



# Diário Oficial do EXECUTIVO

## Prefeitura Municipal de Xique-Xique - BA

Quarta-feira • 15 de setembro de 2021 • Ano V • Edição Nº 979



QR CODE

### SUMÁRIO

<b>GABINETE DO PREFEITO</b> .....	2
ATOS OFICIAIS .....	2
DECRETO (Nº 264/2021) .....	2
DECRETO (Nº 265/2021) .....	3
<b>SECRETARIA MUNICIPAL DE EDUCAÇÃO E CULTURA</b> .....	4
LICITAÇÕES E CONTRATOS .....	4
RATIFICAÇÃO E HOMOLOGAÇÃO (DISPENSA DE LICITAÇÃO Nº 169/2021) .....	4
<b>SECRETARIA MUNICIPAL DE OBRAS, INFRAESTRUTURA, TRANSPORTE E SERVIÇOS PÚBLICOS</b> .....	5
LICITAÇÕES E CONTRATOS .....	5
AVISO DE LICITAÇÃO (TOMADA DE PREÇOS Nº 005/2021) .....	5
<b>SECRETARIA MUNICIPAL DE SAÚDE</b> .....	6
ATOS OFICIAIS .....	6
BOLETIM INFORMATIVO (Nº 451/2021) .....	6
LICITAÇÕES E CONTRATOS .....	7
RATIFICAÇÃO E HOMOLOGAÇÃO (DISPENSA DE LICITAÇÃO Nº 168/2021) .....	7
RATIFICAÇÃO E HOMOLOGAÇÃO (DISPENSA DE LICITAÇÃO Nº 171/2021) .....	8
RATIFICAÇÃO E HOMOLOGAÇÃO (DISPENSA DE LICITAÇÃO Nº 172/2021) .....	9
RATIFICAÇÃO E HOMOLOGAÇÃO (DISPENSA DE LICITAÇÃO Nº 173/2021) .....	10
RATIFICAÇÃO E HOMOLOGAÇÃO (DISPENSA DE LICITAÇÃO Nº 174/2021) .....	11
RATIFICAÇÃO E HOMOLOGAÇÃO (DISPENSA DE LICITAÇÃO Nº 175/2021) .....	12
RATIFICAÇÃO E HOMOLOGAÇÃO (DISPENSA DE LICITAÇÃO Nº 176/2021) .....	13
<b>SECRETARIA MUNICIPAL DE TRABALHO E DESENVOLVIMENTO SOCIAL</b> .....	14
ATOS OFICIAIS .....	14
CERTIDÃO (Nº 01/2021) .....	14
PROCESSO (Nº 01/2021) .....	1.003
LICITAÇÕES E CONTRATOS .....	1.093
RATIFICAÇÃO E HOMOLOGAÇÃO (DISPENSA DE LICITAÇÃO Nº 170/2021) .....	1.093

NOTA: As matérias que possuem um asterisco (\*) em sua descrição, indicam REPUBLICAÇÃO.

CONFIABILIDADE

PONTUALIDADE

CREDIBILIDADE



**IMPrensa  
OFICIAL**  
MAIS TRANSPARÊNCIA PARA TODOS



GESTOR: REINALDO TEIXEIRA BRAGA FILHO

<http://pmxiquexiqueba.imprensaoficial.org/>

**ÓRGÃO/SETOR: GABINETE DO PREFEITO**

**CATEGORIA: ATOS OFICIAIS**

**DECRETO (Nº 264/2021)**



PREFEITURA  
**XIQUE-XIQUE**  
TRABALHO SÉRIO, FUTURO CERTO.

GABINETE  
DO PREFEITO

**DECRETO Nº 264, DE 14 DE SETEMBRO DE 2021.**

**Nomeia Everton Marques dos Santos Feitosa para exercer o cargo de Coordenador de Merenda, da Secretaria Municipal de Educação e Cultura, e dá outras providências.**

**O PREFEITO DO MUNICÍPIO DE XIQUE-XIQUE**, Estado da Bahia, no uso da atribuição que lhe confere o art.81, incisos X e XXIX, da Lei Orgânica do Município,


**RESOLVE:**

**Art.1º** Nomear Everton Marques dos Santos Feitosa para exercer o cargo de Coordenador de Merenda, da Secretaria Municipal de Educação e Cultura do Município de Xique-Xique.

**Art.2º** Este Decreto entra em vigor na data de sua publicação, com efeitos retroativos a 1º de setembro de 2021.

Registre-se. Publique-se. Cumpra-se.

**GABINETE DO PREFEITO**, em 14 de setembro de 2021.

  
**REINALDO BRAGA FILHO**  
Prefeito

CNPJ: 13.880.257/0001-27  
Endereço: Edifício José Peregrino - Praça Dom Máximo, 384,  
Centro - CEP: 47.400-000

Telefone: (74) 3661-1455  
E-mail: gabinete@xiquexique.ba.gov.br  
www.xiquexique.ba.gov.br

**DECRETO (Nº 265/2021)**



PREFEITURA  
**XIQUE-XIQUE**  
TRABALHO SÉRIO, FUTURO CERTO.

GABINETE  
DO PREFEITO

**DECRETO Nº 265, DE 15 DE SETEMBRO DE 2021.**

**Dispõe sobre a conclusão do processo de regularização fundiária do bairro Conjunto Habitacional Raul Braga, e dá outras providências.**

**O PREFEITO DO MUNICÍPIO DE XIQUE-XIQUE**, Estado da Bahia, no uso da atribuição que lhe confere a Lei Orgânica do Município, com base na Lei Municipal nº 1.226/2018 e do Decreto Municipal nº 425/2019, e no Edital nº 005/2021;

**CONSIDERANDO** a edição da Lei Municipal nº 1.226/2018, que instituiu o Programa de Regularização Fundiária Urbana e Rural de Interesse Específico e de Interesse Social no Município de Xique-Xique;

**CONSIDERANDO** a edição do Decreto Municipal nº 425/2019, que nomeia membros da Comissão de Regularização Fundiária do Município de Xique-Xique;

**CONSIDERANDO** a publicação do Edital nº 005/2021 que notificou os titulares de domínio, confinantes e terceiros eventualmente interessados sobre o processo de regularização fundiária de interesse social (REURB-S), no Conjunto Habitacional Raul Teixeira Braga, localizado na zona urbana do Município de Xique-Xique;

**RESOLVE:**

**Art.1º** Declarar concluído o processo de regularização fundiária social - REURB-S, realizado no bairro Conjunto Habitacional Raul Braga, na sede do Município de Xique-Xique, conforme Certidão de Regularização Fundiária(CRF) nº 001/2021, emitida pelo Chefe do Poder Executivo, em 27(vinte e sete) de agosto de 2021.

**Parágrafo único** – Fica determinada a publicação no Diário Oficial do Executivo a Certidão de Regularização Fundiária(CRF), com todos os documentos e anexos que compõem o processo de regularização, conduzida pela Secretaria Municipal de Ação Social, Trabalho e Renda, para ampla publicidade do referido ato.

**Art.2º** Este Decreto entra em vigor na data de sua publicação.

Registre-se. Publique-se. Cumpra-se.

**GABINETE DO PREFEITO**, em 15 de setembro de 2021.

**REINALDO BRAGA FILHO**  
Prefeito

CNPJ: 13.880.257/0001-27  
Endereço: Edifício José Peregrino - Praça Dom Máximo, 384,  
Centro - CEP: 47.400-000

Telefone: (74) 3661-1455  
E-mail: gabinete@xiquexique.ba.gov.br  
www.xiquexique.ba.gov.br

**ÓRGÃO/SETOR: SECRETARIA MUNICIPAL DE EDUCAÇÃO E CULTURA**

**CATEGORIA: LICITAÇÕES E CONTRATOS**

**RATIFICAÇÃO E HOMOLOGAÇÃO (DISPENSA DE LICITAÇÃO Nº 169/2021)**

**TERMO DE RATIFICAÇÃO E HOMOLOGAÇÃO DISPENSA DE LICITAÇÃO**

PROCESSO ADMINISTRATIVO Nº 241/2021  
DISPENSA DE LICITAÇÃO Nº 169/2021

À vista dos elementos contidos no presente Processo devidamente justificado, CONSIDERANDO que o PARECER TÉCNICO prevê a DISPENSA DE LICITAÇÃO em conformidade ao disposto no art. 24, INC II e art., 26, parágrafo único, da Lei Federal 8.666 de 21 de junho de 1993, CONSIDERANDO que o PARECER JURIDICO atesta que foram cumpridas as exigências legais, e no uso das atribuições que me foram conferidas, em especial ao disposto no artigo 26 da Lei de Licitações, RATIFICO E HOMOLOGO a DISPENSA DE LICITAÇÃO 169/2021 .

Autorizo em consequência, a proceder-se à contratação nos termos do parecer expedido pela Comissão Permanente de Licitação, conforme abaixo descrito:

Objeto a ser contratado:

Contratação de empresa para aquisição de protetores solares para atender as necessidades da Secretaria do Trabalho e Desenvolvimento Social, Secretaria de educação e Cultura e Secretaria de Saúde deste Município de Xique-Xique, Ba. .

Favorecido: TARCISIO VIEIRA FRAGA ME , Inscrita no CNPJ nº

18.735.637/0001-91 .

Prazo de Execução e Vigência:

02 (dois) meses ;  
10 de setembro de 2021 até 10 de novembro de 2021 .

Valor Ordinário : R\$ 17.372,00 (dezesete mil trezentos e setenta e dois reais) .

Fundamento Legal: art. 24, INC II, art. 26, parágrafo único da Lei Federal 8.666/93, e da Lei Federal nº 13.979/2020.

Justificativa anexa nos autos do processo de dispensa de licitação nº 169/2021 .  
Determino, ainda, que seja dada a devida publicidade legal, em especial à prevista no caput do artigo 26 da Lei Federal nº 8.666/93, e que, após, seja o presente expediente devidamente autuado e arquivado.  
Xique-Xique – BA, 10 de setembro de 2021

Reinaldo Teixeira Braga Filho  
Prefeito Municipal

**ÓRGÃO/SETOR: SECRETARIA MUNICIPAL DE OBRAS, INFRAESTRUTURA, TRANSPORTE E SERVIÇOS PÚBLICOS**

**CATEGORIA: LICITAÇÕES E CONTRATOS**

**AVISO DE LICITAÇÃO (TOMADA DE PREÇOS Nº 005/2021)**

PREFEITURA MUNICIPAL DE XIQUE-XIQUE - BA  
CNPJ Nº 13.880.257/0001-27  
TOMADA DE PREÇO Nº. 005/2021  
AVISO DE LICITAÇÃO

A COMISSÃO PERMANENTE DE LICITAÇÃO DA PREFEITURA MUNICIPAL DE XIQUE-XIQUE - BA torna público aos interessados que se realizará licitação na Modalidade Tomada de Preço de nº 005/2021, Processo Administrativo: 255/2021, Tipo: EMPREITADA POR PREÇO GLOBAL DO LOTE, Objeto: Contratação de empresa especializada para prestação de serviços de engenharia em pavimentação de concreto e revestimento asfáltico (C.B.U.Q.) sobre vias pavimentadas em paralelepípedo em diversas ruas no município de Xique-Xique - BA. Sessão de Abertura: às 09h00min do dia 01/10/2021 e será realizada na sala de reuniões da CPL na Prefeitura Municipal de Xique-Xique - Bahia, localizada na Praça Dom Máximo nº 384, Centro, Xique-Xique - BA. Maiores informações através do Tel. (74) 3661-1298 das 08:00 horas às 12:00 horas ou no e-mail: [licitacaoxiqexique@gmail.com](mailto:licitacaoxiqexique@gmail.com). O edital está disponível no link: <http://pmxiqexiqueba.imprensaoficial.org/licitacoes-pregoes-convites/>.

Xique-Xique-BA, 15 de setembro de 2021.

Cácio Oliveira Dias  
Presidente da CPL

ÓRGÃO/SETOR: SECRETARIA MUNICIPAL DE SAÚDE

CATEGORIA: ATOS OFICIAIS

BOLETIM INFORMATIVO (Nº 451/2021)

# boletim coronavírus

XIQUE-XIQUE - BAHIA



14 de setembro de 2021



18h00



Nº 451

VACINADOS 1ª DOSE

**28732**

VACINADOS 2ª DOSE

**15535**

VACINADOS DOSE ÚNICA

**522**

CASOS  
ATIVOS

**02**

ÓBITOS

**77**

SUSPEITOS

**07**

MONITO-  
RAMENTO

**09**

INTERNADOS

**0**

EM USO DE OXIGÊNIO

**0**

REGULAÇÃO REALIZADA

**0**

INTUBADO

**0**

CENTRAL DE ATENDIMENTO

Ligação: (74) 3661-2041

Whatsapp: (74) 9 9947-6227



PREFEITURA  
**XIQUE-XIQUE**  
TRABALHO SÉRIO, FUTURO CERTO.

**CATEGORIA: LICITAÇÕES E CONTRATOS**

**RATIFICAÇÃO E HOMOLOGAÇÃO (DISPENSA DE LICITAÇÃO Nº 168/2021)**

**TERMO DE RATIFICAÇÃO E HOMOLOGAÇÃO DISPENSA DE LICITAÇÃO**

PROCESSO ADMINISTRATIVO Nº 239/2021  
DISPENSA DE LICITAÇÃO Nº 168/2021

À vista dos elementos contidos no presente Processo devidamente justificado, CONSIDERANDO que o PARECER TÉCNICO prevê a DISPENSA DE LICITAÇÃO em conformidade ao disposto no art. 24, INC II e art., 26, parágrafo único, da Lei Federal 8.666 de 21 de junho de 1993, CONSIDERANDO que o PARECER JURIDICO atesta que foram cumpridas as exigências legais, e no uso das atribuições que me foram conferidas, em especial ao disposto no artigo 26 da Lei de Licitações, RATIFICO E HOMOLOGO a DISPENSA DE LICITAÇÃO 168/2021 .

Autorizo em consequência, a proceder-se à contratação nos termos do parecer expedido pela Comissão Permanente de Licitação, conforme abaixo descrito:

Objeto a ser contratado:

Contratação de pessoas física para prestação de serviços de coleta, limpeza, descartes de resíduos de fossas das diversas unidade da Secretaria da Saúde, deste Município de Xique-Xique, Ba. .

Favorecido: JOSÉ JACEMY ALVES , Inscrito (a) no CPF nº

104.740.485-00 .

Prazo de Execução e Vigência:

12 (doze) meses ;  
02 de setembro de 2021 até 02 de setembro de 2022 .

Valor Parcelado : R\$ 3.000,00 (três mil reais) .

Fundamento Legal: art. 24, INC II, art. 26, parágrafo único da Lei Federal

8.666/93.

Justificativa anexa nos autos do processo de dispensa de licitação nº 168/2021 .

Determino, ainda, que seja dada a devida publicidade legal, em especial à prevista no caput do artigo 26 da Lei Federal nº 8.666/93, e que, após, seja o presente expediente devidamente autuado e arquivado.

Xique-Xique – BA, 02 de setembro de 2021 .

---

Reinaldo Teixeira Braga Filho  
Prefeito Municipal

**RATIFICAÇÃO E HOMOLOGAÇÃO (DISPENSA DE LICITAÇÃO Nº 171/2021)**

**TERMO DE RATIFICAÇÃO E HOMOLOGAÇÃO DISPENSA DE LICITAÇÃO**

PROCESSO ADMINISTRATIVO Nº 245/2021  
DISPENSA DE LICITAÇÃO Nº 171/2021

À vista dos elementos contidos no presente Processo devidamente justificado, CONSIDERANDO que o PARECER TÉCNICO prevê a DISPENSA DE LICITAÇÃO em conformidade ao disposto no art. 24, INC II e art., 26, parágrafo único, da Lei Federal 8.666 de 21 de junho de 1993, CONSIDERANDO que o PARECER JURIDICO atesta que foram cumpridas as exigências legais, e no uso das atribuições que me foram conferidas, em especial ao disposto no artigo 26 da Lei de Licitações, RATIFICO E HOMOLOGO a DISPENSA DE LICITAÇÃO 171/2021 .

Autorizo em consequência, a proceder-se à contratação nos termos do parecer expedido pela Comissão Permanente de Licitação, conforme abaixo descrito:

Objeto a ser contratado:

Contratação de empresa para fornecimento de peças para revisão de 80.000 km do veículo Ambulância S10, Placa RCZ9H24, que faz parte da frota do Fundo Municipal de Saúde deste Município de Xique-Xique, Ba.

Favorecido: TOPVEL TROPICAL VEÍCULOS E PEÇAS LTDA ,

Inscrita no CNPJ nº 34.177.030/0001-90.

Prazo de Execução e Vigência:

01 (um) mês ;

09 de setembro de 2021 até 09 de outubro de 2021 .

Valor Ordinário : R\$ 1.765,53 (hum mil setecentos e sessenta e cinco

reais e cinquenta e três centavos) .

Fundamento Legal: art. 24, INC II, art. 26, parágrafo único da Lei Federal

8.666/93, e da Lei Federal nº 13.979/2020.

Justificativa anexa nos autos do processo de dispensa de licitação nº 171/2021 .

Determino, ainda, que seja dada a devida publicidade legal, em especial à prevista no caput do artigo 26 da Lei Federal nº 8.666/93, e que, após, seja o presente expediente devidamente autuado e arquivado.

Xique-Xique – BA, 09 de outubro de 2021

---

Reinaldo Teixeira Braga Filho  
Prefeito Municipal



**RATIFICAÇÃO E HOMOLOGAÇÃO (DISPENSA DE LICITAÇÃO Nº 172/2021)**

**TERMO DE RATIFICAÇÃO E HOMOLOGAÇÃO DISPENSA DE LICITAÇÃO**

PROCESSO ADMINISTRATIVO Nº 246/2021  
DISPENSA DE LICITAÇÃO Nº 172/2021

À vista dos elementos contidos no presente Processo devidamente justificado, CONSIDERANDO que o PARECER TÉCNICO prevê a DISPENSA DE LICITAÇÃO em conformidade ao disposto no art. 24, INC II e art., 26, parágrafo único, da Lei Federal 8.666 de 21 de junho de 1993, CONSIDERANDO que o PARECER JURIDICO atesta que foram cumpridas as exigências legais, e no uso das atribuições que me foram conferidas, em especial ao disposto no artigo 26 da Lei de Licitações, RATIFICO E HOMOLOGO a DISPENSA DE LICITAÇÃO 172/2021 .

Autorizo em consequência, a proceder-se à contratação nos termos do parecer expedido pela Comissão Permanente de Licitação, conforme abaixo descrito:

Objeto a ser contratado:

Contratação de empresa para serviços de revisão de 80.000 km do veículo Ambulância S10, Placa RCZ 9H24, que faz parte da frota do Fundo Municipal de Saúde deste Município de Xique-Xique, Ba.

Favorecido: TOPVEL TROPICAL VEÍCULOS E PEÇAS LTDA ,

Inscrita no CNPJ nº 34.177.030/0001-90.

Prazo de Execução e Vigência:

01 (um) mês ;  
09 de setembro de 2021 até 09 de outubro de 2021 .  
Valor Ordinário : R\$ 1.315,00 (hum mil trezentos e quinze reais) .  
Fundamento Legal: art. 24, INC II, art. 26, parágrafo único da Lei Federal

8.666/93, e da Lei Federal nº 13.979/2020.

Justificativa anexa nos autos do processo de dispensa de licitação nº 172/2021 .  
Determino, ainda, que seja dada a devida publicidade legal, em especial à prevista no caput do artigo 26 da Lei Federal nº 8.666/93, e que, após, seja o presente expediente devidamente autuado e arquivado.  
Xique-Xique – BA, 09 de setembro de 2021

---

Reinaldo Teixeira Braga Filho  
Prefeito Municipal

**RATIFICAÇÃO E HOMOLOGAÇÃO (DISPENSA DE LICITAÇÃO Nº 173/2021)**

**TERMO DE RATIFICAÇÃO E HOMOLOGAÇÃO DISPENSA DE LICITAÇÃO**

PROCESSO ADMINISTRATIVO Nº 247/2021  
DISPENSA DE LICITAÇÃO Nº 173/2021

À vista dos elementos contidos no presente Processo devidamente justificado, CONSIDERANDO que o PARECER TÉCNICO prevê a DISPENSA DE LICITAÇÃO em conformidade ao disposto no art. 24, INC II e art., 26, parágrafo único, da Lei Federal 8.666 de 21 de junho de 1993, CONSIDERANDO que o PARECER JURIDICO atesta que foram cumpridas as exigências legais, e no uso das atribuições que me foram conferidas, em especial ao disposto no artigo 26 da Lei de Licitações, RATIFICO E HOMOLOGO a DISPENSA DE LICITAÇÃO 173/2021 .

Autorizo em consequência, a proceder-se à contratação nos termos do parecer expedido pela Comissão Permanente de Licitação, conforme abaixo descrito:

Objeto a ser contratado:

Contratação de empresa para fornecimento de peças para revisão de 10.000 km do veículo Saveiro Ambulância, Placa PKE 7329, que faz parte da frota do Fundo Municipal de Saúde deste Município de Xique-Xique, Ba. .

Favorecido: IREVEL TRECÊ VEÍCULOS E PEÇAS LTDA , Inscrita

no CNPJ nº 96.709.134/0001-55 .

Prazo de Execução e Vigência:

01 (um) mês ;  
09 de setembro de 2021 até 09 de outubro de 2021 .  
Valor Ordinário : R\$ 458,88 (quatrocentos e cinquenta e oito reais e oitenta e oito centavos) .

Fundamento Legal: art. 24, INC II, art. 26, parágrafo único da Lei Federal

8.666/93, e da Lei Federal nº 13.979/2020.

Justificativa anexa nos autos do processo de dispensa de licitação nº 173/2021 .  
Determino, ainda, que seja dada a devida publicidade legal, em especial à prevista no caput do artigo 26 da Lei Federal nº 8.666/93, e que, após, seja o presente expediente devidamente autuado e arquivado.  
Xique-Xique – BA, 09 de setembro de 2021

---

Reinaldo Teixeira Braga Filho  
Prefeito Municipal

**RATIFICAÇÃO E HOMOLOGAÇÃO (DISPENSA DE LICITAÇÃO Nº 174/2021)**

**TERMO DE RATIFICAÇÃO E HOMOLOGAÇÃO DISPENSA DE LICITAÇÃO**

PROCESSO ADMINISTRATIVO Nº 248/2021  
DISPENSA DE LICITAÇÃO Nº 174/2021

À vista dos elementos contidos no presente Processo devidamente justificado, CONSIDERANDO que o PARECER TÉCNICO prevê a DISPENSA DE LICITAÇÃO em conformidade ao disposto no art. 24, INC II e art., 26, parágrafo único, da Lei Federal 8.666 de 21 de junho de 1993, CONSIDERANDO que o PARECER JURIDICO atesta que foram cumpridas as exigências legais, e no uso das atribuições que me foram conferidas, em especial ao disposto no artigo 26 da Lei de Licitações, RATIFICO E HOMOLOGO a DISPENSA DE LICITAÇÃO 174/2021 .

Autorizo em consequência, a proceder-se à contratação nos termos do parecer expedido pela Comissão Permanente de Licitação, conforme abaixo descrito:

Objeto a ser contratado:

Contratação de empresa para serviços de revisão de 20.000 km do veículo Saveiro Ambulância, Placa PKE 7329, que faz parte da frota do Fundo Municipal de Saúde deste Município de Xique-Xique, Ba. .

Favorecido: IREVEL TRECÊ VEÍCULOS E PEÇAS LTDA , Inscrita

no CNPJ nº 96.709.134/0001-55 .

Prazo de Execução e Vigência:

01 (um) mês ;  
09 de setembro de 2021 até 09 de outubro de 2021 .

Valor Ordinário : R\$ 220,00 (duzentos e vinte reais) .  
Fundamento Legal: art. 24, INC II, art. 26, parágrafo único da Lei Federal

8.666/93, e da Lei Federal nº 13.979/2020.

Justificativa anexa nos autos do processo de dispensa de licitação nº 174/2021 .  
Determino, ainda, que seja dada a devida publicidade legal, em especial à prevista no caput do artigo 26 da Lei Federal nº 8.666/93, e que, após, seja o presente expediente devidamente autuado e arquivado.  
Xique-Xique – BA, 09 de setembro de 2021

---

Reinaldo Teixeira Braga Filho  
Prefeito Municipal

**RATIFICAÇÃO E HOMOLOGAÇÃO (DISPENSA DE LICITAÇÃO Nº 175/2021)**

**TERMO DE RATIFICAÇÃO E HOMOLOGAÇÃO DISPENSA DE LICITAÇÃO**

PROCESSO ADMINISTRATIVO Nº 249/2021  
DISPENSA DE LICITAÇÃO Nº 175/2021

À vista dos elementos contidos no presente Processo devidamente justificado, CONSIDERANDO que o PARECER TÉCNICO prevê a DISPENSA DE LICITAÇÃO em conformidade ao disposto no art. 24, INC II e art., 26, parágrafo único, da Lei Federal 8.666 de 21 de junho de 1993, CONSIDERANDO que o PARECER JURIDICO atesta que foram cumpridas as exigências legais, e no uso das atribuições que me foram conferidas, em especial ao disposto no artigo 26 da Lei de Licitações, RATIFICO E HOMOLOGO a DISPENSA DE LICITAÇÃO 175/2021 .

Autorizo em consequência, a proceder-se à contratação nos termos do parecer expedido pela Comissão Permanente de Licitação, conforme abaixo descrito:

Objeto a ser contratado:

Contratação de empresa para fornecimento de peças para revisão do veículo ônibus volare V9L, placa PKJ:5495, que faz parte da frota do Fundo Municipal de Saúde deste Município de Xique-Xique, Ba. . Favorecido: PEÇA FÁCIL VEICULOS PEÇAS E SERVIÇOS LTDA , inscrita no CNPJ nº 34.301.044/0001-73 .

Prazo de Execução e Vigência:

01 (um) mês ;  
14 de setembro de 2021 até 24 de outubro de 2021 .  
Valor Ordinário : R\$ 2.303,48 (dois mil trezentos e três reais e quarenta e oito centavos) .

Fundamento Legal: art. 24, INC II, art. 26, parágrafo único da Lei Federal 8.666/93, e da Lei Federal nº 13.979/2020.

Justificativa anexa nos autos do processo de dispensa de licitação nº 175/2021 .  
Determino, ainda, que seja dada a devida publicidade legal, em especial à prevista no caput do artigo 26 da Lei Federal nº 8.666/93, e que, após, seja o presente expediente devidamente autuado e arquivado.  
Xique-Xique – BA, 14 de setembro de 2021

---

Reinaldo Teixeira Braga Filho  
Prefeito Municipal

**RATIFICAÇÃO E HOMOLOGAÇÃO (DISPENSA DE LICITAÇÃO Nº 176/2021)**

**TERMO DE RATIFICAÇÃO E HOMOLOGAÇÃO DISPENSA DE LICITAÇÃO**

PROCESSO ADMINISTRATIVO Nº 250/2021  
DISPENSA DE LICITAÇÃO Nº 176/2021

À vista dos elementos contidos no presente Processo devidamente justificado, CONSIDERANDO que o PARECER TÉCNICO prevê a DISPENSA DE LICITAÇÃO em conformidade ao disposto no art. 24, INC II e art., 26, parágrafo único, da Lei Federal 8.666 de 21 de junho de 1993, CONSIDERANDO que o PARECER JURIDICO atesta que foram cumpridas as exigências legais, e no uso das atribuições que me foram conferidas, em especial ao disposto no artigo 26 da Lei de Licitações, RATIFICO E HOMOLOGO a DISPENSA DE LICITAÇÃO 176/2021 .

Autorizo em consequência, a proceder-se à contratação nos termos do parecer expedido pela Comissão Permanente de Licitação, conforme abaixo descrito:

Objeto a ser contratado:

Contratação de empresa para serviço de revisão do veículo ônibus volare V9L, placa PKJ:5495, que faz parte da frota do Fundo Municipal de Saúde deste Município de Xique-Xique, Ba.

Favorecido: PEÇA FÁCIL VEICULOS PEÇAS E SERVIÇOS LTDA , inscrita no CNPJ nº 34.301.044/0001-73 .

Prazo de Execução e Vigência:

01 (um) mês ;  
14 de setembro de 2021 até 14 de outubro de 2021 .  
Valor Ordinário : R\$ 4.277,00 (quatro mil, duzentos e setenta e sete reais) .

Fundamento Legal: art. 24, INC II, art. 26, parágrafo único da Lei Federal 8.666/93, e da Lei Federal nº 13.979/2020.

Justificativa anexa nos autos do processo de dispensa de licitação nº 176/2021 .  
Determino, ainda, que seja dada a devida publicidade legal, em especial à prevista no caput do artigo 26 da Lei Federal nº 8.666/93, e que, após, seja o presente expediente devidamente autuado e arquivado.  
Xique-Xique – BA, 14 de setembro de 2021

---

Reinaldo Teixeira Braga Filho  
Prefeito Municipal

**ÓRGÃO/SETOR: SECRETARIA MUNICIPAL DE TRABALHO E DESENVOLVIMENTO SOCIAL**

**CATEGORIA: ATOS OFICIAIS**

**CERTIDÃO (Nº 01/2021)**



**PREFEITURA  
XIQUE-XIQUE**  
TRABALHO SÉRIO, FUTURO CERTO.

SECRETARIA DA  
AÇÃO SOCIAL,  
TRABALHO E RENDA

**CERTIDÃO DE REGULARIZAÇÃO  
FUNDIÁRIA – CRF nº 001/2021**

**Processo Administrativo nº 2021.02.22.1015.0001**

O **MUNICÍPIO DE XIQUE-XIQUE/BA**, pessoa jurídica de direito público, unidade federativa, inscrito no CNPJ sob nº **13.880.257/0001-27**, com sede no Edifício José Peregrino - Praça Dom Máximo, 384 - Centro, Xique-Xique - BA, por meio do Sr. Reinaldo Teixeira Braga Filho, brasileiro, casado, Administrador, Carteira de Identidade nº 06 058 414 97 e inscrito no CPF nº 787.152.025 – 34, filiação: Sr. Reinaldo Teixeira Braga e Srª Lenisse Miranda Siqueira Braga, Prefeito Municipal de Xique – Xique/BA, no pleno exercício do mandato e no uso de suas atribuições legais, de acordo com o disposto no art. 23 da Lei Federal nº 13.465/17, nos arts. 16 e 38 do Decreto Federal nº 9.310/18 e na forma que lhe confere o art. 81, parágrafo IV da Lei Orgânica, **EXPEDE** a presente **CERTIDÃO DE REGULARIZAÇÃO FUNDIÁRIA (CRF)**, para fins de declarar **APROVADO** o Projeto de Regularização Fundiária Urbana (REURB) do núcleo informal urbano abaixo especificado e individualizado. **CERTIFICA**, ainda, que o referido procedimento administrativo nº 2021.02.22.1015.0001, foi finalizado por decisão publicada no Diário Oficial do Município nº \_\_\_\_\_, em \_\_\_\_\_ de \_\_\_\_\_ de 2021, informando os seguintes requisitos existentes do referido procedimento:

<b>NOME DO NÚCLEO URBANO A REGULARIZAR</b>	<b>BAIRRO CONJUNTO HABITACIONAL RAUL TEIXEIRA BRAGA</b>
<b>LOCALIZAÇÃO</b>	XIQUE-XIQUE/BA
<b>DESCRIÇÃO DA GLEBA REGULARIZADA</b>	Bairro Conjunto Habitacional Raul Teixeira Braga
<b>MODALIDADE DE REURB</b>	Regularização Fundiária Urbana de Interesse Social (REURB-S)
<b>RESPONSABILIDADE DAS OBRAS</b>	O núcleo urbano regularizado já possui a infraestrutura essencial definida no § 1º do art. 31 do Decreto Federal 9.310/2018 e que não existem compensações urbanísticas ou ambientais ou outras obras e serviços a serem executados, justificando a ausência, no de Projeto de Regularização Fundiária, de do Termo de Compromisso.
<b>CRONOGRAMA DE OBRAS A SEREM REALIZADAS</b>	Não há a necessidade

CNPJ: 13.880.257/0001-27  
Endereço: Edifício José Peregrino – Praça Dom Máximo, 384  
Bairro Centro – CEP: 47.400-000

Telefone: (74) 3661-4364  
E-mail: contato@xiquexique.ba.gov.br  
[www.xiquexique.ba.gov.br](http://www.xiquexique.ba.gov.br)



**PREFEITURA  
XIQUE-XIQUE**  
TRABALHO SÉRIO, FUTURO CERTO.

SECRETARIA DA  
AÇÃO SOCIAL,  
TRABALHO E RENDA



1	PREFEITURA MUNICIPAL DE XIQUE-XIQUE CNPJ Nº 13.880.257/0001-27 Edifício José Peregrino - Praça Dom Máximo, 384 - Centro, Xique-Xique - BA, 47400-000	<b>LOTE 01 (um) do SETOR 02 da QUADRA 01 (um)</b> , localizado no Bairro Conjunto Habitacional Raul Teixeira Braga, Xique-Xique/BA, com as seguintes descrição, caracterização e confrontações: Inicia-se a descrição deste perímetro no vértice Pt0, de coordenadas N 8802269.89 m e E 749658.99 m, Datum SIRGAS 2000 com Meridiano Central -45, localizado a Rua Cinquenta e Um, Bairro Conjunto Habitacional Raul Teixeira Braga, deste, segue confrontando com Rua Cinquenta e Um, com os seguintes azimute plano e distância: 110°34'55.46" e 11.90 m; até o vértice Pt1, de coordenadas N 8802265.70 m e E 749670.14 m; deste, segue confrontando com Lotes 02 e 25, com os seguintes azimute plano e distância: 198°44'49.32" e 40.38 m; até o vértice Pt2, de coordenadas N 8802227.46 m e E 749657.16 m; deste, segue confrontando com Rua Cinquenta e Dois, com os seguintes azimute plano e distância: 286°33'53.79" e 11.73 m; até o vértice Pt3, de coordenadas N 8802230.81 m e E 749645.92 m; deste, segue confrontando com Transversal 01, com os seguintes azimute plano e distância: 18°29'57.37" e 41.21 m; até o vértice Pt0, de coordenadas N 8802269.89 m e E 749658.99 m, encerrando esta descrição. Todas as coordenadas aqui descritas estão georreferenciadas ao Sistema Geodésico Brasileiro, e encontram-se representadas no sistema UTM, referenciadas ao Meridiano Central -45, tendo como DATUM SIRGAS 2000. Todos os azimutes e distâncias, área e perímetro foram calculados no plano de projeção UTM.	01/2021
---	---	---	---------



**PREFEITURA  
XIQUE-XIQUE**  
TRABALHO SÉRIO, FUTURO CERTO.

SECRETARIA DA  
AÇÃO SOCIAL,  
TRABALHO E RENDA



2	<p><b>OZENILDA BISPO DE SOUZA</b>, brasileira, solteira, maior, aposentada, RG nº 07.512.975-26 – SSP/BA, CPF/MF nº 938.652.795-20; Filiação: Nome da Mãe: Catarina Bispo de Souza. Nome do Pai: ----- Endereço: residente e domiciliada na Rua 51, nº 928, Bairro Conjunto Habitacional Raul Teixeira Braga, Xique-Xique Bahia/BA.</p>	<p><b>LOTE 02 (dois) do SETOR 02 (dois) da QUADRA 01 (um)</b>, Área: 227.18 m<sup>2</sup>, Perímetro : 63.65 m ,localizado no Bairro Conjunto Habitacional Raul Teixeira Braga, Xique-Xique/BA, com as seguintes descrição, caracterização e confrontações: Inicia-se a descrição deste perímetro no vértice Pt0, de coordenadas N 8802265.69 m e E 749670.15 m, Datum SIRGAS 2000 com Meridiano Central -45, localizado a Rua Cinquenta e Um, Bairro Conjunto Habitacional Raul Teixeira Braga, deste, segue confrontando com Rua Cinquenta e Um, com os seguintes azimute plano e distância:107°42'27.21" e 10.67 m; até o vértice Pt1, de coordenadas N 8802262.44 m e E 749680.32 m; deste, segue confrontando com Lote 03, com os seguintes azimute plano e distância:198°01'30.58" e 21.04 m; até o vértice Pt2, de coordenadas N 8802242.44 m e E 749673.81 m; deste, segue confrontando com Lotes 24 e 25, com os seguintes azimute plano e distância:287°50'41.69" e 10.95 m; até o vértice Pt3, de coordenadas N 8802245.79 m e E 749663.38 m; deste, segue confrontando com Lote 01, com os seguintes azimute plano e distância:18°47'19.33" e 21.01 m; até o vértice Pt0, de coordenadas N 8802265.69 m e E 749670.15 m, encerrando esta descrição. Todas as coordenadas aqui descritas estão georreferenciadas ao Sistema Geodésico Brasileiro, e encontram-se representadas no sistema UTM, referenciadas ao Meridiano Central -45, tendo como DATUM SIRGAS 2000 .Todos os azimutes e distâncias, área e perímetro foram calculados no plano de projeção UTM.</p>	02/2021
---	---	---	---------





**PREFEITURA  
XIQUE-XIQUE**  
TRABALHO SÉRIO, FUTURO CERTO.

SECRETARIA DA  
AÇÃO SOCIAL,  
TRABALHO E RENDA



3	<b>PREFEITURA MUNICIPAL DE XIQUE-XIQUE, CNPJ Nº 13.880.257/0001-27 EDIFÍCIO JOSÉ PEREGRINO - PRAÇA DOM MÁXIMO, 384 - CENTRO, XIQUE-XIQUE - BA, 47400-000</b>	<b>LOTE 03 (três) do SETOR 02 (dois) da QUADRA 01 (um)</b> , localizado no Bairro Conjunto Habitacional Raul Teixeira Braga, Xique-Xique/BA, com as seguintes descrição, caracterização e confrontações: Inicia-se a descrição deste perímetro no vértice Pt0, de coordenadas N 8802262.40 m e E 749680.33 m, Datum SIRGAS 2000 com Meridiano Central -45, localizado a Rua Cinquenta e Um, Bairro Conjunto Habitacional Raul Teixeira Braga, deste, segue confrontando com Rua Cinquenta e Um, com os seguintes azimute plano e distância:108°00'32.05" e 38.39 m; até o vértice Pt1, de coordenadas N 8802250.54 m e E 749716.83 m; deste, segue confrontando com Lote 04, com os seguintes azimute plano e distância:197°00'59.05" e 20.97 m; até o vértice Pt2, de coordenadas N 8802230.49 m e E 749710.70 m; deste, segue confrontando com Lote 18, com os seguintes azimute plano e distância:287°54'3.67" e 5.89 m; até o vértice Pt3, de coordenadas N 8802232.29 m e E 749705.10 m; deste, segue confrontando com Lotes 19,20,21,22 e 23, com os seguintes azimute plano e distância:287°56'51.46" e 32.88 m; até o vértice Pt4, de coordenadas N 8802242.43 m e E 749673.82 m; deste, segue confrontando com Lote 02, com os seguintes azimute plano e distância:18°02'51.32" e 21.01 m; até o vértice Pt0, de coordenadas N 8802262.40 m e E 749680.33 m, encerrando esta descrição. Todas as coordenadas aqui descritas estão georreferenciadas ao Sistema Geodésico Brasileiro,e encontram-se representadas no sistema UTM, referenciadas ao Meridiano Central - 45, tendo como DATUM SIRGAS 2000 .Todos os azimutes e distâncias, área e perímetro foram calculados no plano de projeção UTM.	03/2021
---	--	--	---------



**PREFEITURA  
XIQUE-XIQUE**  
TRABALHO SÉRIO, FUTURO CERTO.

SECRETARIA DA  
AÇÃO SOCIAL,  
TRABALHO E RENDA



4	<b>PREFEITURA MUNICIPAL DE XIQUE-XIQUE, CNPJ Nº 13.880.257/0001-27 EDIFÍCIO JOSÉ PEREGRINO - PRAÇA DOM MÁXIMO, 384 - CENTRO, XIQUE-XIQUE - BA, 47400-000</b>	<b>LOTE 04 (quatro) do SETOR 2 (dois) da QUADRA 01 (um)</b> , localizado no Bairro Conjunto Habitacional Raul Teixeira Braga, Xique-Xique/BA, com as seguintes descrição, caracterização e confrontações: Inicia-se a descrição deste perímetro no vértice Pt0, de coordenadas N 8802250.55 m e E 749716.86 m, Datum SIRGAS 2000 com Meridiano Central - 45, localizado a Rua Cinquenta e Um, Bairro Conjunto Habitacional Raul Teixeira Braga, deste, segue confrontando com Rua Cinquenta e Um, com os seguintes azimute plano e distância: 108°02'5.19" e 8.29 m; até o vértice Pt1, de coordenadas N 8802247.98 m e E 749724.75 m; deste, segue confrontando com Lote 05, com os seguintes azimute plano e distância: 198°21'23.18" e 20.85 m; até o vértice Pt2, de coordenadas N 8802228.19 m e E 749718.18 m; deste, segue confrontando com Lote 17, com os seguintes azimute plano e distância: 287°40'18.88" e 7.83 m; até o vértice Pt3, de coordenadas N 8802230.56 m e E 749710.72 m; deste, segue confrontando com Lote 03, com os seguintes azimute plano e distância: 17°04'51.42" e 20.90 m; até o vértice Pt0, de coordenadas N 8802250.55 m e E 749716.86 m, encerrando esta descrição. Todas as coordenadas aqui descritas estão georreferenciadas ao Sistema Geodésico Brasileiro, e encontram-se representadas no sistema UTM, referenciadas ao Meridiano Central -45, tendo como DATUM SIRGAS 2000. Todos os azimutes e distâncias, área e perímetro foram calculados no plano de projeção UTM.- BA	04/2021
---	--	---	---------



**PREFEITURA  
XIQUE-XIQUE**  
TRABALHO SÉRIO, FUTURO CERTO.

SECRETARIA DA  
AÇÃO SOCIAL,  
TRABALHO E RENDA



5	<b>PREFEITURA MUNICIPAL DE XIQUE-XIQUE, CNPJ Nº 13.880.257/0001-27 EDIFÍCIO JOSÉ PEREGRINO - PRAÇA DOM MÁXIMO, 384 - CENTRO, XIQUE-XIQUE - BA, 47400-000</b>	<b>LOTE 05 (cinco) do SETOR 2 (dois) da QUADRA 01 (um), localizado no Bairro Conjunto Habitacional Raul Teixeira Braga, Xique-Xique/BA, com as seguintes descrição, caracterização e confrontações:</b> Inicia-se a descrição deste perímetro no vértice Pt0, de coordenadas N 8802248.37 m e E 749724.90 m, Datum SIRGAS 2000 com Meridiano Central -45, localizado a Rua Cinquenta e Um, Bairro Conjunto Habitacional Raul Teixeira Braga, deste, segue confrontando com Rua Cinquenta e Um, com os seguintes azimute plano e distância:108°07'59.36" e 8.11 m; até o vértice Pt1, de coordenadas N 8802245.85 m e E 749732.61 m; deste, segue confrontando com Lote 06, com os seguintes azimute plano e distância:198°45'19.93" e 20.90 m; até o vértice Pt2, de coordenadas N 8802226.06 m e E 749725.89 m; deste, segue confrontando com Lote 16, com os seguintes azimute plano e distância:286°45'16.87" e 7.99 m; até o vértice Pt3, de coordenadas N 8802228.36 m e E 749718.24 m; deste, segue confrontando com Lote 04, com os seguintes azimute plano e distância:18°24'37.74" e 21.09 m; até o vértice Pt0, de coordenadas N 8802248.37 m e E 749724.90 m, encerrando esta descrição. Todas as coordenadas aqui descritas estão georreferenciadas ao Sistema Geodésico Brasileiro, e encontram-se representadas no sistema UTM, referenciadas ao Meridiano Central -45, tendo como DATUM SIRGAS 2000 .Todos os azimutes e distâncias, área e perímetro foram calculados no plano de projeção UTM.	05/2021
---	--	--	---------



**PREFEITURA  
XIQUE-XIQUE**  
TRABALHO SÉRIO, FUTURO CERTO.

SECRETARIA DA  
AÇÃO SOCIAL,  
TRABALHO E RENDA



6	<p><b>DONINA TRINDADE E SILVA</b>, brasileira, viúva, aposentada, RG nº 04.250.962-97 SSP/BA, CPF/MF nº 401.725.895-68; Filiação: Nome da Mãe: Maria Joana e Silva. Nome do Pai: ----- Endereço: residente e domiciliada na Rua 51, nº 998, Bairro Conjunto Habitacional Raul Teixeira Braga, Xique-Xique Bahia/BA.</p>	<p><b>LOTE 06 (seis) do SETOR 2 (dois) da QUADRA 01 (um)</b>, Área: 166.74 m<sup>2</sup>, Perímetro : 56.89 m , localizado no Bairro Conjunto Habitacional Raul Teixeira Braga, Xique-Xique/BA, com as seguintes descrição, caracterização e confrontações: Inicia-se a descrição deste perímetro no vértice Pt0, de coordenadas N 8802245.31 m e E 749732.44 m, Datum SIRGAS 2000 com Meridiano Central -45, localizado a Rua Cinquenta e Um, Bairro Conjunto Habitacional Raul Teixeira Braga, deste, segue confrontando com Rua Cinquenta e Um, com os seguintes azimute plano e distância:109°05'46.16" e 8.37 m; até o vértice Pt1, de coordenadas N 8802242.57 m e E 749740.35 m; deste, segue confrontando com Lote 07, com os seguintes azimute plano e distância:199°22'30.10" e 20.02 m; até o vértice Pt2, de coordenadas N 8802223.68 m e E 749733.71 m; deste, segue confrontando com Lote 15, com os seguintes azimute plano e distância:286°45'10.73" e 8.17 m; até o vértice Pt3, de coordenadas N 8802226.04 m e E 749725.89 m; deste, segue confrontando com Lote 05, com os seguintes azimute plano e distância:18°46'2.06" e 20.35 m; até o vértice Pt0, de coordenadas N 8802245.31 m e E 749732.44 m, encerrando esta descrição. Todas as coordenadas aqui descritas estão georreferenciadas ao Sistema Geodésico Brasileiro, e encontram-se representadas no sistema UTM, referenciadas ao Meridiano Central -45, tendo como DATUM SIRGAS 2000 .Todos os azimutes e distâncias, área e perímetro foram calculados no plano de projeção UTM.- BA</p>	06/2021
---	---	--	---------



**PREFEITURA  
XIQUE-XIQUE**  
TRABALHO SÉRIO, FUTURO CERTO.

SECRETARIA DA  
AÇÃO SOCIAL,  
TRABALHO E RENDA



7	<b>PREFEITURA MUNICIPAL DE XIQUE-XIQUE, CNPJ Nº 13.880.257/0001-27 EDIFÍCIO JOSÉ PEREGRINO - PRAÇA DOM MÁXIMO, 384 - CENTRO, XIQUE-XIQUE - BA, 47400-000</b>	<b>LOTE 07 (sete) do SETOR 2 (dois) da QUADRA 01 (um)</b> , localizado no Bairro Conjunto Habitacional Raul Teixeira Braga, Xique-Xique/BA, com as seguintes descrição, caracterização e confrontações: Inicia-se a descrição deste perímetro no vértice Pt0, de coordenadas N 8802242.50 m e E 749740.39 m, Datum SIRGAS 2000 com Meridiano Central -45, localizado a Rua Cinquenta e Um, Bairro Conjunto Habitacional Raul Teixeira Braga, deste, segue confrontando com Rua Cinquenta e Um, com os seguintes azimute plano e distância:109°41'4.15" e 7.87 m; até o vértice Pt1, de coordenadas N 8802239.85 m e E 749747.80 m; deste, segue confrontando com Lote 08, com os seguintes azimute plano e distância:197°26'45.19" e 19.92 m; até o vértice Pt2, de coordenadas N 8802220.85 m e E 749741.83 m; deste, segue confrontando com Lote 14, com os seguintes azimute plano e distância:289°15'10.61" e 8.60 m; até o vértice Pt3, de coordenadas N 8802223.68 m e E 749733.71 m; deste, segue confrontando com Lote 06, com os seguintes azimute plano e distância:19°33'55.09" e 19.97 m; até o vértice Pt0, de coordenadas N 8802242.50 m e E 749740.39 m, encerrando esta descrição. Todas as coordenadas aqui descritas estão georreferenciadas ao Sistema Geodésico Brasileiro, e encontram-se representadas no sistema UTM, referenciadas ao Meridiano Central -45, tendo como DATUM SIRGAS 2000 .Todos os azimutes e distâncias, área e perímetro foram calculados no plano de projeção UTM.	07/2021
---	--	--	---------



**PREFEITURA  
XIQUE-XIQUE**  
TRABALHO SÉRIO, FUTURO CERTO.

SECRETARIA DA  
AÇÃO SOCIAL,  
TRABALHO E RENDA



8	<p><b>MARIA ANGELICA RODRIGUES DO NASCIMENTO</b>, brasileira, solteira, maior, cabeleireira, RG nº 07.268.444-54 – SSP/BA, CPF/MF nº 706.195.065-04; Filiação: Nome da Mãe: Maria dos Anjos Nascimento. Nome do Pai: Boaventura Rodrigues do Nascimento. Endereço: residente e domiciliada na Rua 51, nº 1014, Bairro Conjunto Habitacional Raul Teixeira Braga, Xique-Xique Bahia/BA.</p>	<p><b>LOTE 08 (oito) do SETOR 2 (dois) da QUADRA 01 (um)</b>, Área: 183.45 m<sup>2</sup>, Perímetro : 58.62 m localizado no Bairro Conjunto Habitacional Raul Teixeira Braga, Xique-Xique/BA, com as seguintes descrição, caracterização e confrontações: Inicia-se a descrição deste perímetro no vértice Pt0, de coordenadas N 8802240.15 m e E 749747.93 m, Datum SIRGAS 2000 com Meridiano Central -45, localizado a Rua Cinquenta e Um, Bairro Conjunto Habitacional Raul Teixeira Braga, deste, segue confrontando com Rua Cinquenta e Um, com os seguintes azimute plano e distância:109°29'8.33" e 9.03 m; até o vértice Pt1, de coordenadas N 8802237.14 m e E 749756.44 m; deste, segue confrontando com Lote 09, com os seguintes azimute plano e distância:197°17'34.93" e 20.26 m; até o vértice Pt2, de coordenadas N 8802217.79 m e E 749750.42 m; deste, segue confrontando com Lotes 12 e 13, com os seguintes azimute plano e distância:289°35'26.03" e 9.11 m; até o vértice Pt3, de coordenadas N 8802220.85 m e E 749741.83 m; deste, segue confrontando com Lote 07, com os seguintes azimute plano e distância:17°31'12.34" e 20.24 m; até o vértice Pt0, de coordenadas N 8802240.15 m e E 749747.93 m, encerrando esta descrição. Todas as coordenadas aqui descritas estão georreferenciadas ao Sistema Geodésico Brasileiro, e encontram-se representadas no sistema UTM, referenciadas ao Meridiano Central -45, tendo como DATUM SIRGAS 2000 .Todos os azimutes e distâncias, área e perímetro foram calculados no plano de projeção UTM.- BA</p>	08/2021
---	--	--	---------



**PREFEITURA  
XIQUE-XIQUE**  
TRABALHO SÉRIO, FUTURO CERTO.

SECRETARIA DA  
AÇÃO SOCIAL,  
TRABALHO E RENDA



9	<b>PREFEITURA MUNICIPAL DE XIQUE-XIQUE, CNPJ Nº 13.880.257/0001-27 EDIFÍCIO JOSÉ PEREGRINO - PRAÇA DOM MÁXIMO, 384 - CENTRO, XIQUE-XIQUE - BA, 47400-000</b>	<b>LOTE 09 (dez) do SETOR 2 (dois) da QUADRA 01 (um)</b> , localizado no Bairro Conjunto Habitacional Raul Teixeira Braga, Xique-Xique/BA, com as seguintes descrição, caracterização e confrontações: Inicia-se a descrição deste perímetro no vértice Pt0, de coordenadas N 8802237.11 m e E 749756.47 m, Datum SIRGAS 2000 com Meridiano Central -45, localizado a Rua Cinquenta e Um, Bairro Conjunto Habitacional Raul Teixeira Braga, deste, segue confrontando com Rua Cinquenta e Um, com os seguintes azimute plano e distância:108°32'28.53" e 19.15 m; até o vértice Pt1, de coordenadas N 8802231.03 m e E 749774.62 m; deste, segue confrontando com Transversal 02, com os seguintes azimute plano e distância:198°09'28.46" e 20.03 m; até o vértice Pt2, de coordenadas N 8802212.00 m e E 749768.38 m; deste, segue confrontando com Lotes 10,11.1 e 12, com os seguintes azimute plano e distância:287°52'50.57" e 18.87 m; até o vértice Pt3, de coordenadas N 8802217.79 m e E 749750.42 m; deste, segue confrontando com Lote 08, com os seguintes azimute plano e distância:17°22'46.72" e 20.25 m; até o vértice Pt0, de coordenadas N 8802237.11 m e E 749756.47 m, encerrando esta descrição. Todas as coordenadas aqui descritas estão georreferenciadas ao Sistema Geodésico Brasileiro, e encontram-se representadas no sistema UTM, referenciadas ao Meridiano Central -45, tendo como DATUM SIRGAS 2000 .Todos os azimutes e distâncias, área e perímetro foram calculados no plano de projeção UTM.	09/2021
---	--	--	---------



**PREFEITURA  
XIQUE-XIQUE**  
TRABALHO SÉRIO, FUTURO CERTO.

SECRETARIA DA  
AÇÃO SOCIAL,  
TRABALHO E RENDA



<p><b>10</b></p>	<p><b>GEOVANE CRUZ DA SILVA</b>, brasileiro, solteiro, maior, balconista, RG nº 22.269.004-62 – SSP/BA, CPF/MF nº 865.255.315-78; Filiação: Nome da Mãe: Adriana Marques Cruz Nome do Pai: Geovan de Rodrigues da Silva. Endereço: residente e domiciliado na Travessa da Rua 51, nº119, Bairro Conjunto Habitacional Raul Teixeira Braga, Xique-Xique Bahia/BA.</p>	<p><b>LOTE 10 (dez)</b> do <b>SETOR 2 (dois)</b> da <b>QUADRA 01 (um)</b>, Área: 69.23 m<sup>2</sup>, Perímetro : 34.01 m localizado no Bairro Conjunto Habitacional Raul Teixeira Braga, Xique-Xique/BA, com as seguintes descrição, caracterização e confrontações: Inicia-se a descrição deste perímetro no vértice Pt0, de coordenadas N 8802213.57 m e E 749763.47 m, Datum SIRGAS 2000 com Meridiano Central -45, localizado a Rua Cinquenta e Um, Bairro Conjunto Habitacional Raul Teixeira Braga, deste, segue confrontando com Lote 09, com os seguintes azimute plano e distância:108°02'19.39" e 6.87 m; até o vértice Pt1, de coordenadas N 8802211.44 m e E 749770.01 m; deste, segue confrontando com Transversal 02, com os seguintes azimute plano e distância:199°40'45.17" e 10.31 m; até o vértice Pt2, de coordenadas N 8802201.73 m e E 749766.53 m; deste, segue confrontando com Lote 11, com os seguintes azimute plano e distância:288°57'18.04" e 6.63 m; até o vértice Pt3, de coordenadas N 8802203.89 m e E 749760.26 m; deste, segue confrontando com Lote 11.1, com os seguintes azimute plano e distância:18°20'44.78" e 10.20 m; até o vértice Pt0, de coordenadas N 8802213.57 m e E 749763.47 m, encerrando esta descrição. Todas as coordenadas aqui descritas estão georreferenciadas ao Sistema Geodésico Brasileiro, e encontram-se representadas no sistema UTM, referenciadas ao Meridiano Central -45, tendo como DATUM SIRGAS 2000 .Todos os azimutes e distâncias, área e perímetro foram calculados no plano de projeção UTM.- BA</p>	<p>10/2021</p>
------------------	--	---	----------------





**PREFEITURA  
XIQUE-XIQUE**  
TRABALHO SÉRIO, FUTURO CERTO.

SECRETARIA DA  
AÇÃO SOCIAL,  
TRABALHO E RENDA



<p><b>11</b></p>	<p><b>ADRIANA MARQUES CRUZ</b>, brasileira, solteira, maior, lavradora, RG nº 11.906.129-50 – SSP/BA, CPF/MF nº 006.035.555-78; Filiação: Nome da Mãe: Isabel Xavier de oliveira Nome do Pai: Adão Marques Cruz Endereço: residente e domiciliada na Rua 52, nº 121, Bairro Conjunto Habitacional Raul Teixeira Braga, Xique-Xique Bahia/BA.</p>	<p><b>LOTE 11 (Onze) do SETOR 2 (dois) da QUADRA 01 (um)</b>, Área: 60.92 m<sup>2</sup>, Perímetro : 32.09 m localizado no Bairro Conjunto Habitacional Raul Teixeira Braga, Xique-Xique/BA, com as seguintes descrição, caracterização e confrontações: Inicia-se a descrição deste perímetro no vértice Pt0, de coordenadas N 8802203.88 m e E 749760.26 m, Datum SIRGAS 2000 com Meridiano Central -45, localizado a Rua Cinquenta e Dois, Bairro Conjunto Habitacional Raul Teixeira Braga, deste, segue confrontando com Lote 10, com os seguintes azimute plano e distância:108°53'17.44" e 6.23 m; até o vértice Pt1, de coordenadas N 8802201.86 m e E 749766.15 m; deste, segue confrontando com Transversal 02, com os seguintes azimute plano e distância:199°04'33.80" e 9.84 m; até o vértice Pt2, de coordenadas N 8802192.56 m e E 749762.94 m; deste, segue confrontando com Rua Cinquenta e Dois, com os seguintes azimute plano e distância:288°13'15.29" e 6.11 m; até o vértice Pt3, de coordenadas N 8802194.47 m e E 749757.14 m; deste, segue confrontando com Lote 11.1, com os seguintes azimute plano e distância:18°20'16.49" e 9.92 m; até o vértice Pt0, de coordenadas N 8802203.88 m e E 749760.26 m, encerrando esta descrição. Todas as coordenadas aqui descritas estão georreferenciadas ao Sistema Geodésico Brasileiro,e encontram-se representadas no sistema UTM, referenciadas ao Meridiano Central -45, tendo como DATUM SIRGAS 2000 .Todos os azimutes e distâncias, área e perímetro foram calculados no plano de projeção UTM.- BA</p>	<p>11/2021</p>
------------------	--	--	----------------



**PREFEITURA  
XIQUE-XIQUE**  
TRABALHO SÉRIO, FUTURO CERTO.

SECRETARIA DA  
AÇÃO SOCIAL,  
TRABALHO E RENDA



11.1	<b>PREFEITURA MUNICIPAL DE XIQUE-XIQUE, CNPJ Nº 13.880.257/0001-27 EDIFÍCIO JOSÉ PEREGRINO - PRAÇA DOM MÁXIMO, 384 - CENTRO, XIQUE-XIQUE - BA, 47400-000</b>	<b>LOTE 11.1 (Onze ponto um ) do SETOR 2 (dois) da QUADRA 01 (um),</b> localizado no Bairro Conjunto Habitacional Raul Teixeira Braga, Xique-Xique/BA, com as seguintes descrição, caracterização e confrontações: Inicia-se a descrição deste perímetro no vértice Pt0, de coordenadas N 8802215.21 m e E 749758.38 m, Datum SIRGAS 2000 com Meridiano Central -45, localizado a Rua Cinquenta e Dois, Bairro Conjunto Habitacional Raul Teixeira Braga, deste, segue confrontando com Lote 09, com os seguintes azimute plano e distância:107°49'0.07" e 5.34 m; até o vértice Pt1, de coordenadas N 8802213.57 m e E 749763.47 m; deste, segue confrontando com Lotes 10 e 11, com os seguintes azimute plano e distância:198°27'42.95" e 20.00 m; até o vértice Pt2, de coordenadas N 8802194.60 m e E 749757.14 m; deste, segue confrontando com Rua Cinquenta e Dois, com os seguintes azimute plano e distância:289°49'38.38" e 5.54 m; até o vértice Pt3, de coordenadas N 8802196.48 m e E 749751.93 m; deste, segue confrontando com Lote 12, com os seguintes azimute plano e distância:19°00'57.37" e 19.81 m; até o vértice Pt0, de coordenadas N 8802215.21 m e E 749758.38 m, encerrando esta descrição. Todas as coordenadas aqui descritas estão georreferenciadas ao Sistema Geodésico Brasileiro, e encontram-se representadas no sistema UTM, referenciadas ao Meridiano Central - 45, tendo como DATUM SIRGAS 2000 .Todos os azimutes e distâncias, área e perímetro foram calculados no plano de projeção UTM.	11.1/2021
------	--	--	-----------



PREFEITURA  
**XIQUE-XIQUE**  
TRABALHO SÉRIO, FUTURO CERTO.

SECRETARIA DA  
AÇÃO SOCIAL,  
TRABALHO E RENDA



12	<p><b>MARTENICIA FRANCISCA CALDEIRA DOS SANTOS</b>, brasileira, casada, maior, lavradora, RG nº 39.203.424-4 SSP/SP, CPF/MF nº 398.904.428-17; Filiação: Nome da Mãe: Cleonice Francisca Caldeira Nome do Pai: Raimundo Batista dos Santos. Endereço: residentes e domiciliados na Rua 52, nº109, Bairro Conjunto Habitacional Raul Teixeira Braga, Xique-Xique Bahia /BA. Cônjuge: <b>MARCELO SANTOS DOS REIS</b>, brasileiro, auxiliar, RG nº 091.512.905-1 SSP/BA, CPF/MF nº 000.682.125-18, pelo regime da <b>comunhão parcial de bens, na vigência da Lei Federal nº 6.015/73.</b></p>	<p><b>LOTE 12 (doze) do SETOR 2 (dois) da QUADRA 01 (um)</b>, Área: 177.10 m<sup>2</sup>, Perímetro : 57.66 m localizado no Bairro Conjunto Habitacional Raul Teixeira Braga, Xique-Xique/BA, com as seguintes descrição, caracterização e confrontações: Inicia-se a descrição deste perímetro no vértice Pt0, de coordenadas N 8802217.94 m e E 749749.98 m, Datum SIRGAS 2000 com Meridiano Central -45, localizado a Rua Cinquenta e Dois, Bairro Conjunto Habitacional Raul Teixeira Braga, deste, segue confrontando com Lote 08, com os seguintes azimute plano e distância:109°21'30.86" e 0.45 m; até o vértice Pt1, de coordenadas N 8802217.79 m e E 749750.41 m; deste, segue confrontando com Lote 09, com os seguintes azimute plano e distância:107°59'45.19" e 8.37 m; até o vértice Pt2, de coordenadas N 8802215.20 m e E 749758.37 m; deste, segue confrontando com Lote 11.1, com os seguintes azimute plano e distância:199°01'50.59" e 19.96 m; até o vértice Pt3, de coordenadas N 8802196.34 m e E 749751.86 m; deste, segue confrontando com Rua Cinquenta e Dois, com os seguintes azimute plano e distância:288°05'21.25" e 8.94 m; até o vértice Pt4, de coordenadas N 8802199.11 m e E 749743.36 m; deste, segue confrontando com Lote 13, com os seguintes azimute plano e distância:19°21'20.08" e 19.96 m; até o vértice Pt0, de coordenadas N 8802217.94 m e E 749749.98 m, encerrando esta descrição. Todas as coordenadas aqui descritas estão georreferenciadas ao Sistema Geodésico Brasileiro, e encontram-se representadas no sistema UTM, referenciadas ao Meridiano Central -45, tendo como DATUM SIRGAS 2000 .Todos os azimutes e distâncias, área e perímetro foram calculados no plano de projeção UTM.</p>	12/2021
----	---	---	---------



PREFEITURA  
**XIQUE-XIQUE**  
TRABALHO SÉRIO, FUTURO CERTO.

SECRETARIA DA  
AÇÃO SOCIAL,  
TRABALHO E RENDA



13	<p><b>EVALDICE DE JESUS SANTOS</b>, brasileira, casada, maior, pescadora, RG nº 08.135.469-07 SSP/BA, CPF/MF nº 006.344.245-05; Filiação: Nome da Mãe: Eva Marques de Jesus Nome do Pai: ----- Endereço: residentes e domiciliados na Rua 52, nº 101, Bairro Conjunto Habitacional Raul Teixeira Braga Xique-Xique Bahia /BA. Cônjuge: <b>LEONIDIO JOAQUIM DOS SANTOS</b>, brasileiro, pescador, RG nº 09.151.196-84 SSP/BA, CPF/MF nº 757.475.375-06, pelo regime da <b>comunhão parcial de bens, na vigência da Lei Federal nº 6.015/73.</b></p>	<p><b>LOTE 13 (treze) do SETOR 2 (dois) da QUADRA 01 (um)</b>, Área: 170.88 m<sup>2</sup>, Perímetro : 57.26 m localizado no Bairro Conjunto Habitacional Raul Teixeira Braga, Xique-Xique/BA, com as seguintes descrição, caracterização e confrontações: Inicia-se a descrição deste perímetro no vértice Pt0, de coordenadas N 8802220.87 m e E 749741.75 m, Datum SIRGAS 2000 com Meridiano Central -45, localizado a Rua Cinquenta e Dois, Bairro Conjunto Habitacional Raul Teixeira Braga, deste, segue confrontando com Lotes 07,08 e 09, com os seguintes azimute plano e distância:109°36'49.77" e 8.73 m; até o vértice Pt1, de coordenadas N 8802217.94 m e E 749749.98 m; deste, segue confrontando com Lote 12, com os seguintes azimute plano e distância:199°26'4.32" e 19.99 m; até o vértice Pt2, de coordenadas N 8802199.09 m e E 749743.32 m; deste, segue confrontando com Rua Cinquenta e Dois, com os seguintes azimute plano e distância:287°21'36.09" e 8.25 m; até o vértice Pt3, de coordenadas N 8802201.55 m e E 749735.45 m; deste, segue confrontando com Lote 14, com os seguintes azimute plano e distância:18°03'49.65" e 20.32 m; até o vértice Pt0, de coordenadas N 8802220.87 m e E 749741.75 m, encerrando esta descrição. Todas as coordenadas aqui descritas estão georreferenciadas ao Sistema Geodésico Brasileiro, e encontram-se representadas no sistema UTM, referenciadas ao Meridiano Central -45, tendo como DATUM SIRGAS 2000 .Todos os azimutes e distâncias, área e perímetro foram calculados no plano de projeção UTM.- BA</p>	13/2021
----	--	--	---------



**PREFEITURA  
XIQUE-XIQUE**  
TRABALHO SÉRIO, FUTURO CERTO.

SECRETARIA DA  
AÇÃO SOCIAL,  
TRABALHO E RENDA



14	<b>PREFEITURA MUNICIPAL DE XIQUE-XIQUE, CNPJ Nº 13.880.257/0001-27 EDIFÍCIO JOSÉ PEREGRINO - PRAÇA DOM MÁXIMO, 384 - CENTRO, XIQUE-XIQUE - BA, 47400-000</b>	<b>LOTE 14 (quatorze) do SETOR 2(dois) da QUADRA 01 (um), localizado no Bairro Conjunto Habitacional Raul Teixeira Braga, Xique-Xique/BA, com as seguintes descrição, caracterização e confrontações: Inicia-se a descrição deste perímetro no vértice Pt0, de coordenadas N 8802223.67 m e E 749733.75 m, Datum SIRGAS 2000 com Meridiano Central - 45, localizado a Rua Cinquenta e Dois, Bairro Conjunto Habitacional Raul Teixeira Braga, deste, segue confrontando com Lote 07, com os seguintes azimute plano e distância:109°14'37.10" e 8.48 m; até o vértice Pt1, de coordenadas N 8802220.87 m e E 749741.75 m; deste, segue confrontando com Lote 13, com os seguintes azimute plano e distância:198°08'31.01" e 19.99 m; até o vértice Pt2, de coordenadas N 8802201.87 m e E 749735.53 m; deste, segue confrontando com Rua Cinquenta e Dois, com os seguintes azimute plano e distância:286°44'44.23" e 8.53 m; até o vértice Pt3, de coordenadas N 8802204.33 m e E 749727.36 m; deste, segue confrontando com Lote 15, com os seguintes azimute plano e distância:18°16'41.19" e 20.37 m; até o vértice Pt0, de coordenadas N 8802223.67 m e E 749733.75 m, encerrando esta descrição. Todas as coordenadas aqui descritas estão georreferenciadas ao Sistema Geodésico Brasileiro, e encontram-se representadas no sistema UTM, referenciadas ao Meridiano Central -45, tendo como DATUM SIRGAS 2000 .Todos os azimutes e distâncias, área e perímetro foram calculados no plano de projeção UTM.- BA</b>	14/2021
----	--	--	---------



**PREFEITURA  
XIQUE-XIQUE**  
TRABALHO SÉRIO, FUTURO CERTO.

SECRETARIA DA  
AÇÃO SOCIAL,  
TRABALHO E RENDA



15	<b>PREFEITURA MUNICIPAL DE XIQUE-XIQUE, CNPJ Nº 13.880.257/0001-27 EDIFÍCIO JOSÉ PEREGRINO - PRAÇA DOM MÁXIMO, 384 - CENTRO, XIQUE-XIQUE - BA, 47400-000</b>	<b>LOTE 15 (quinze) do SETOR 2(dois) da QUADRA 01 (um), localizado no Bairro Conjunto Habitacional Raul Teixeira Braga, Xique-Xique/BA, com as seguintes descrição, caracterização e confrontações:</b> Inicia-se a descrição deste perímetro no vértice Pt0, de coordenadas N 8802225.95 m e E 749725.91 m, Datum SIRGAS 2000 com Meridiano Central -45, localizado a Rua Cinquenta e Dois, Bairro Conjunto Habitacional Raul Teixeira Braga, deste, segue confrontando com Lote 06, com os seguintes azimute plano e distância:106°15'8.37" e 8.16 m; até o vértice Pt1, de coordenadas N 8802223.67 m e E 749733.75 m; deste, segue confrontando com Lote 14, com os seguintes azimute plano e distância:198°21'35.22" e 20.42 m; até o vértice Pt2, de coordenadas N 8802204.28 m e E 749727.32 m; deste, segue confrontando com Rua Cinquenta e Dois, com os seguintes azimute plano e distância:288°02'19.83" e 7.89 m; até o vértice Pt3, de coordenadas N 8802206.73 m e E 749719.82 m; deste, segue confrontando com Lote 16, com os seguintes azimute plano e distância:17°35'16.66" e 20.17 m; até o vértice Pt0, de coordenadas N 8802225.95 m e E 749725.91 m, encerrando esta descrição. Todas as coordenadas aqui descritas estão georreferenciadas ao Sistema Geodésico Brasileiro, e encontram-se representadas no sistema UTM, referenciadas ao Meridiano Central -45, tendo como DATUM SIRGAS 2000 .Todos os azimutes e distâncias, área e perímetro foram calculados no plano de projeção UTM.	15/2021
----	--	---	---------



**PREFEITURA  
XIQUE-XIQUE**  
TRABALHO SÉRIO, FUTURO CERTO.

SECRETARIA DA  
AÇÃO SOCIAL,  
TRABALHO E RENDA



16	<p><b>CLAUDILEIA DOS REIS SANTOS</b>, brasileira, união estável, maior, lavradora, RG nº 14.755.521-30 SSP/BA CPF/MF nº 028.871.405-90; Filiação: Nome da Mãe: Vanilda dos Reis Santos Nome do Pai: Almir Ferreira dos Santos. Endereço: residentes e domiciliados na Rua 52, nº77, Bairro Conjunto Habitacional Raul Teixeira Braga Xique-Xique Bahia /BA. Cônjuge: <b>JOSÉ FERREIRA DE SOUZA</b>, brasileiro, pescador, RG nº 04.181.598-07 SSP/BA, CPF/MF nº 252.522.618.65, união estável.</p>	<p><b>LOTE 16 (dezesseis)</b> do <b>SETOR 2 (dois)</b> da <b>QUADRA 01 (um)</b>, Área: 159.86 m<sup>2</sup>, Perímetro : 56.00 m localizado no Bairro Conjunto Habitacional Raul Teixeira Braga, Xique-Xique/BA, com as seguintes descrição, caracterização e confrontações: Inicia-se a descrição deste perímetro no vértice Pt0, de coordenadas N 8802228.36 m e E 749718.24 m, Datum SIRGAS 2000 com Meridiano Central -45, localizado a Rua Cinquenta e Dois, Bairro Conjunto Habitacional Raul Teixeira Braga, deste, segue confrontando com Lote 05, com os seguintes azimute plano e distância:106°48'48.22" e 7.99 m; até o vértice Pt1, de coordenadas N 8802226.05 m e E 749725.88 m; deste, segue confrontando com Lote 15, com os seguintes azimute plano e distância:197°35'15.98" e 20.25 m; até o vértice Pt2, de coordenadas N 8802206.75 m e E 749719.77 m; deste, segue confrontando com Rua Cinquenta e Dois, com os seguintes azimute plano e distância:290°14'10.62" e 8.01 m; até o vértice Pt3, de coordenadas N 8802209.52 m e E 749712.25 m; deste, segue confrontando com Lote 17, com os seguintes azimute plano e distância:17°38'42.94" e 19.77 m; até o vértice Pt0, de coordenadas N 8802228.36 m e E 749718.24 m, encerrando esta descrição. Todas as coordenadas aqui descritas estão georreferenciadas ao Sistema Geodésico Brasileiro, e encontram-se representadas no sistema UTM, referenciadas ao Meridiano Central -45, tendo como DATUM SIRGAS 2000 .Todos os azimutes e distâncias, área e perímetro foram calculados no plano de projeção UTM.- BA</p>	16/2021
----	--	--	---------



**PREFEITURA  
XIQUE-XIQUE**  
TRABALHO SÉRIO, FUTURO CERTO.

SECRETARIA DA  
AÇÃO SOCIAL,  
TRABALHO E RENDA



17	<b>PREFEITURA MUNICIPAL DE XIQUE-XIQUE, CNPJ Nº 13.880.257/0001-27 EDIFÍCIO JOSÉ PEREGRINO - PRAÇA DOM MÁXIMO, 384 - CENTRO, XIQUE-XIQUE - BA, 47400-000</b>	<b>LOTE 17 (dezesete) do SETOR 2(dois) da QUADRA 01 (um)</b> , localizado no Bairro Conjunto Habitacional Raul Teixeira Braga, Xique-Xique/BA, com as seguintes descrição, caracterização e confrontações: Inicia-se a descrição deste perímetro no vértice Pt0, de coordenadas N 8802230.56 m e E 749710.72 m, Datum SIRGAS 2000 com Meridiano Central - 45, localizado a Rua Cinquenta e Dois, Bairro Conjunto Habitacional Raul Teixeira Braga, deste, segue confrontando com Lote 04, com os seguintes azimute plano e distância:107°40'36.93" e 7.83 m; até o vértice Pt1, de coordenadas N 8802228.19 m e E 749718.18 m; deste, segue confrontando com Lote 16, com os seguintes azimute plano e distância:197°57'47.18" e 19.62 m; até o vértice Pt2, de coordenadas N 8802209.52 m e E 749712.13 m; deste, segue confrontando com Rua Cinquenta e Dois, com os seguintes azimute plano e distância:285°55'33.19" e 8.27 m; até o vértice Pt3, de coordenadas N 8802211.79 m e E 749704.18 m; deste, segue confrontando com Lote 18, com os seguintes azimute plano e distância:19°13'35.13" e 19.79 m; até o vértice Pt4, de coordenadas N 8802230.48 m e E 749710.70 m; deste, segue confrontando com Lote 18, com os seguintes azimute plano e distância:17°02'22.33" e 0.09 m; até o vértice Pt0, de coordenadas N 8802230.56 m e E 749710.72 m, encerrando esta descrição. Todas as coordenadas aqui descritas estão georreferenciadas ao Sistema Geodésico Brasileiro, e encontram-se representadas no sistema UTM, referenciadas ao Meridiano Central -45, tendo como DATUM SIRGAS 2000 .Todos os azimutes e distâncias, área e perímetro foram calculados no plano de projeção UTM.	17/2021
----	--	--	---------





**PREFEITURA  
XIQUE-XIQUE**  
TRABALHO SÉRIO, FUTURO CERTO.

SECRETARIA DA  
AÇÃO SOCIAL,  
TRABALHO E RENDA



<p><b>18</b></p>	<p><b>HELENITA FERREIRA DE MOURA</b>, brasileira, viúva, maior, aposentada, RG nº 06.854.260-76 SSP/BA, CPF/MF nº 010.540.205-23; Filiação: Nome da Mãe: Nelcina Ferreira da Silva Nome do Pai: ----- Endereço: residente e domiciliada na Rua 52, nº 61, Bairro Conjunto Habitacional Raul Teixeira Braga, Xique-Xique Bahia /BA.</p>	<p><b>LOTE 18 (dezoito) do SETOR 2 (dois) da QUADRA 01 (um)</b>, Área: 114.13 m<sup>2</sup>, Perímetro : 51.06 m localizado no Bairro Conjunto Habitacional Raul Teixeira Braga, Xique-Xique/BA, com as seguintes descrição, caracterização e confrontações: ncia-se a descrição deste perímetro no vértice Pt0, de coordenadas N 8802232.42 m e E 749705.14 m, Datum SIRGAS 2000 com Meridiano Central -45, localizado a Rua Cinquenta e Dois, Bairro Conjunto Habitacional Raul Teixeira Braga, deste, segue confrontando com Lote 03, com os seguintes azimute plano e distância:108°17'36.67" e 5.94 m; até o vértice Pt1, de coordenadas N 8802230.56 m e E 749710.78 m; deste, segue confrontando com Lote 17, com os seguintes azimute plano e distância:199°25'41.38" e 19.89 m; até o vértice Pt2, de coordenadas N 8802211.80 m e E 749704.16 m; deste, segue confrontando com Rua Cinquenta e Dois, com os seguintes azimute plano e distância:288°28'14.19" e 5.67 m; até o vértice Pt3, de coordenadas N 8802213.60 m e E 749698.79 m; deste, segue confrontando com Lote 19, com os seguintes azimute plano e distância:18°38'39.89" e 19.87 m; até o vértice Pt0, de coordenadas N 8802232.42 m e E 749705.14 m, encerrando esta descrição. Todas as coordenadas aqui descritas estão georreferenciadas ao Sistema Geodésico Brasileiro, e encontram-se representadas no sistema UTM, referenciadas ao Meridiano Central -45, tendo como DATUM SIRGAS 2000 .Todos os azimutes e distâncias, área e perímetro foram calculados no plano de projeção UTM.- BA</p>	<p>18/2021</p>
------------------	--	--	----------------



**PREFEITURA  
XIQUE-XIQUE**  
TRABALHO SÉRIO, FUTURO CERTO.

SECRETARIA DA  
AÇÃO SOCIAL,  
TRABALHO E RENDA



19	<b>PREFEITURA MUNICIPAL DE XIQUE-XIQUE, CNPJ Nº 13.880.257/0001-27 EDIFÍCIO JOSÉ PEREGRINO - PRAÇA DOM MÁXIMO, 384 - CENTRO, XIQUE-XIQUE - BA, 47400-000</b>	<b>LOTE 19 (dezonove) do SETOR 2 (dois) da QUADRA 01 (um), localizado no Bairro Conjunto Habitacional Raul Teixeira Braga, Xique-Xique/BA, com as seguintes descrição, caracterização e confrontações: Inicia-se a descrição deste perímetro no vértice Pt0, de coordenadas N 8802233.30 m e E 749701.95 m, Datum SIRGAS 2000 com Meridiano Central - 45, localizado a Rua Cinquenta e Dois, Bairro Conjunto Habitacional Raul Teixeira Braga, deste, segue confrontando com Lote 03, com os seguintes azimute plano e distância:107°49'23.39" e 3.29 m; até o vértice Pt1, de coordenadas N 8802232.30 m e E 749705.08 m; deste, segue confrontando com Lote 18, com os seguintes azimute plano e distância:198°41'42.37" e 19.75 m; até o vértice Pt2, de coordenadas N 8802213.59 m e E 749698.75 m; deste, segue confrontando com Rua Cinquenta e Dois, com os seguintes azimute plano e distância:289°10'44.94" e 4.00 m; até o vértice Pt3, de coordenadas N 8802214.90 m e E 749694.98 m; deste, segue confrontando com Lote 20, com os seguintes azimute plano e distância:20°44'41.37" e 19.67 m; até o vértice Pt0, de coordenadas N 8802233.30 m e E 749701.95 m, encerrando esta descrição. Todas as coordenadas aqui descritas estão georreferenciadas ao Sistema Geodésico Brasileiro, e encontram-se representadas no sistema UTM, referenciadas ao Meridiano Central -45, tendo como DATUM SIRGAS 2000 .Todos os azimutes e distâncias, área e perímetro foram calculados no plano de projeção UTM.- BA</b>	19/2021
----	--	---	---------



PREFEITURA  
**XIQUE-XIQUE**  
TRABALHO SÉRIO, FUTURO CERTO.

SECRETARIA DA  
AÇÃO SOCIAL,  
TRABALHO E RENDA



20	<p><b>FRANCISCO COSMO DE SANTANA</b>, brasileiro, viúvo, maior, lavrador, RG nº 04.349.768-30 SSP/BA, CPF/MF nº 904.211.245-04; Filiação: Nome da Mãe: Maria Cosmo Damião Nome do Pai: Luiz Jose de Santana Endereço: residente e domiciliado na Rua 52, nº 51, Bairro Conjunto Habitacional Raul Teixeira Braga, Xique-Xique Bahia/BA.</p>	<p><b>LOTE 20 (vinte) do SETOR 2 (dois) da QUADRA 01 (um)</b>, Área: 180.05 m<sup>2</sup>, Perímetro : 57.64 m localizado no Bairro Conjunto Habitacional Raul Teixeira Braga, Xique-Xique/BA, com as seguintes descrição, caracterização e confrontações: Inicia-se a descrição deste perímetro no vértice Pt0, de coordenadas N 8802236.32 m e E 749692.66 m, Datum SIRGAS 2000 com Meridiano Central -45, localizado a Rua Cinquenta e Dois, Bairro Conjunto Habitacional Raul Teixeira Braga, deste, segue confrontando com Lote 03, com os seguintes azimute plano e distância:107°59'10.65" e 9.77 m; até o vértice Pt1, de coordenadas N 8802233.30 m e E 749701.95 m; deste, segue confrontando com Lote 19, com os seguintes azimute plano e distância:200°47'35.65" e 19.65 m; até o vértice Pt2, de coordenadas N 8802214.93 m e E 749694.97 m; deste, segue confrontando com Rua Cinquenta e Dois, com os seguintes azimute plano e distância:287°43'30.16" e 8.58 m; até o vértice Pt3, de coordenadas N 8802217.54 m e E 749686.80 m; deste, segue confrontando com Lote 21, com os seguintes azimute plano e distância:17°19'13.47" e 19.67 m; até o vértice Pt0, de coordenadas N 8802236.32 m e E 749692.66 m, encerrando esta descrição. Todas as coordenadas aqui descritas estão georreferenciadas ao Sistema Geodésico Brasileiro, e encontram-se representadas no sistema UTM, referenciadas ao Meridiano Central -45, tendo como DATUM SIRGAS 2000 .Todos os azimutes e distâncias, área e perímetro foram calculados no plano de projeção UTM.- BA</p>	20/2021
----	---	--	---------



PREFEITURA  
**XIQUE-XIQUE**  
TRABALHO SÉRIO, FUTURO CERTO.

SECRETARIA DA  
AÇÃO SOCIAL,  
TRABALHO E RENDA



21	<p><b>LUIS JOSE DE SANTANA</b>, brasileiro, casado, maior, aposentado, RG nº 03.979.153-06 SSP/BA, CPF/MF nº 899.651.245-15; Filiação: Nome da Mãe: Diolina Gomes de Santana Nome do Pai: Pedro José de Santana. Endereço: residentes e domiciliados na Rua 52, nº 41, Bairro Conjunto Habitacional Raul Teixeira Braga, Xique-Xique Bahia /BA. Cônjuge: <b>MARIA COSME DAMIÃO</b>, brasileira, lavradora, RG nº 04.349.701-23 SSP/BA, CPF/MF nº 000.501.035-71, pelo regime de separação de bens.</p>	<p><b>LOTE 21 (vinte e um) do SETOR 2 (dois) da QUADRA 01 (um)</b> , Área: 118.98 m<sup>2</sup>, Perímetro : 51.35 m localizado no Bairro Conjunto Habitacional Raul Teixeira Braga, Xique-Xique/BA, com as seguintes descrição, caracterização e confrontações: Inicia-se a descrição deste perímetro no vértice Pt0, de coordenadas N 8802238.09 m e E 749687.15 m, Datum SIRGAS 2000 com Meridiano Central -45, localizado a Rua Cinquenta e Dois, Bairro Conjunto Habitacional Raul Teixeira Braga, deste, segue confrontando com Lote 03, com os seguintes azimute plano e distância:107°48'48.35" e 5.78 m; até o vértice Pt1, de coordenadas N 8802236.32 m e E 749692.66 m; deste, segue confrontando com Lote 20, com os seguintes azimute plano e distância:197°26'45.96" e 19.60 m; até o vértice Pt2, de coordenadas N 8802217.62 m e E 749686.78 m; deste, segue confrontando com Rua Cinquenta e Dois, com os seguintes azimute plano e distância:287°30'39.36" e 6.36 m; até o vértice Pt3, de coordenadas N 8802219.54 m e E 749680.71 m; deste, segue confrontando com Lote 22, com os seguintes azimute plano e distância:19°09'19.69" e 19.64 m; até o vértice Pt0, de coordenadas N 8802238.09 m e E 749687.15 m, encerrando esta descrição. Todas as coordenadas aqui descritas estão georreferenciadas ao Sistema Geodésico Brasileiro, e encontram-se representadas no sistema UTM, referenciadas ao Meridiano Central -45, tendo como DATUM SIRGAS 2000 .Todos os azimutes e distâncias, área e perímetro foram calculados no plano de projeção UTM.</p>	21/2021
----	--	--	---------



**PREFEITURA  
XIQUE-XIQUE**  
TRABALHO SÉRIO, FUTURO CERTO.

SECRETARIA DA  
AÇÃO SOCIAL,  
TRABALHO E RENDA



22	<p><b>MARIA DA GLÓRIA MARCIANA RIBEIRO</b>, brasileira, viúva, maior, lavradora, RG nº 04.670.829-44 SSP/BA, CPF/MF nº 004.618.995-58; Filiação: Nome da Mãe: Maria Marciana Ribeiro Nome do Pai: Vitor Alexandrino Ribeiro. Endereço: residente e domiciliada na Rua 52, nº 35, Bairro Conjunto Habitacional Raul Teixeira Braga, Xique-Xique Bahia/BA.</p>	<p><b>LOTE 22 (vinte e dois) do SETOR 2 (dois) da QUADRA 01 (um)</b>, Área: 146.87 m<sup>2</sup>, Perímetro : 54.13 m localizado no Bairro Conjunto Habitacional Raul Teixeira Braga, Xique-Xique/BA, com as seguintes descrição, caracterização e confrontações: Inicia-se a descrição deste perímetro no vértice Pt0, de coordenadas N 8802240.51 m e E 749679.69 m, Datum SIRGAS 2000 com Meridiano Central -45, localizado a Rua Cinquenta e Dois, Bairro Conjunto Habitacional Raul Teixeira Braga, deste, segue confrontando com Lote 03, com os seguintes azimute plano e distância: 107°57'46.67" e 7.84 m; até o vértice Pt1, de coordenadas N 8802238.09 m e E 749687.14 m; deste, segue confrontando com Lote 21, com os seguintes azimute plano e distância: 199°11'49.56" e 19.30 m; até o vértice Pt2, de coordenadas N 8802219.86 m e E 749680.79 m; deste, segue confrontando com Rua Cinquenta e Dois, com os seguintes azimute plano e distância: 284°07'43.24" e 7.23 m; até o vértice Pt3, de coordenadas N 8802221.63 m e E 749673.79 m; deste, segue confrontando com Lote 23, com os seguintes azimute plano e distância: 17°21'12.20" e 19.78 m; até o vértice Pt0, de coordenadas N 8802240.51 m e E 749679.69 m, encerrando esta descrição. Todas as coordenadas aqui descritas estão georreferenciadas ao Sistema Geodésico Brasileiro, e encontram-se representadas no sistema UTM, referenciadas ao Meridiano Central -45, tendo como DATUM SIRGAS 2000. Todos os azimutes e distâncias, área e perímetro foram calculados no plano de projeção UTM.</p>	22/2021
----	--	---	---------



**PREFEITURA  
XIQUE-XIQUE**  
TRABALHO SÉRIO, FUTURO CERTO.

SECRETARIA DA  
AÇÃO SOCIAL,  
TRABALHO E RENDA



23	<b>PREFEITURA MUNICIPAL DE XIQUE-XIQUE, CNPJ Nº 13.880.257/0001-27 EDIFÍCIO JOSÉ PEREGRINO - PRAÇA DOM MÁXIMO, 384 - CENTRO, XIQUE-XIQUE - BA, 47400-000</b>	<b>LOTE 23 (vinte e três) do SETOR 2 (dois) da QUADRA 01 (um)</b> , localizado no Bairro Conjunto Habitacional Raul Teixeira Braga, Xique-Xique/BA, com as seguintes descrição, caracterização e confrontações: Inicia-se a descrição deste perímetro no vértice Pt0, de coordenadas N 8802242.37 m e E 749673.96 m, Datum SIRGAS 2000 com Meridiano Central -45, localizado a Rua Cinquenta e Dois, Bairro Conjunto Habitacional Raul Teixeira Braga, deste, segue confrontando com Lote 03, com os seguintes azimute plano e distância: 108°01'13.53" e 6.02 m; até o vértice Pt1, de coordenadas N 8802240.51 m e E 749679.69 m; deste, segue confrontando com Lote 22, com os seguintes azimute plano e distância: 197°25'19.65" e 19.63 m; até o vértice Pt2, de coordenadas N 8802221.78 m e E 749673.81 m; deste, segue confrontando com Rua Cinquenta e Dois, com os seguintes azimute plano e distância: 288°27'4.68" e 6.21 m; até o vértice Pt3, de coordenadas N 8802223.74 m e E 749667.92 m; deste, segue confrontando com Lote 24, com os seguintes azimute plano e distância: 17°57'1.02" e 19.59 m; até o vértice Pt0, de coordenadas N 8802242.37 m e E 749673.96 m, encerrando esta descrição. Todas as coordenadas aqui descritas estão georreferenciadas ao Sistema Geodésico Brasileiro, e encontram-se representadas no sistema UTM, referenciadas ao Meridiano Central -45, tendo como DATUM SIRGAS 2000. Todos os azimutes e distâncias, área e perímetro foram calculados no plano de projeção UTM.	23/2021
----	--	---	---------



**PREFEITURA  
XIQUE-XIQUE**  
TRABALHO SÉRIO, FUTURO CERTO.

SECRETARIA DA  
AÇÃO SOCIAL,  
TRABALHO E RENDA



24	<b>PREFEITURA MUNICIPAL DE XIQUE-XIQUE, CNPJ Nº 13.880.257/0001-27 EDIFÍCIO JOSÉ PEREGRINO - PRAÇA DOM MÁXIMO, 384 - CENTRO, XIQUE-XIQUE - BA, 47400-000</b>	<b>LOTE 24 (vinte e quatro) do SETOR 2 (dois) da QUADRA 01 (um), localizado no Bairro Conjunto Habitacional Raul Teixeira Braga, Xique-Xique/BA, com as seguintes descrição, caracterização e confrontações: Inicia-se a descrição deste perímetro no vértice Pt0, de coordenadas N 8802244.17 m e E 749668.33 m, Datum SIRGAS 2000 com Meridiano Central - 45, localizado a Rua Cinquenta e Dois, Bairro Conjunto Habitacional Raul Teixeira Braga, deste, segue confrontando com Lotes 02 e 03, com os seguintes azimute plano e distância: 107°43'31.62" e 5.90 m; até o vértice Pt1, de coordenadas N 8802242.38 m e E 749673.95 m; deste, segue confrontando com Lote 23, com os seguintes azimute plano e distância: 198°03'47.29" e 19.21 m; até o vértice Pt2, de coordenadas N 8802224.11 m e E 749667.99 m; deste, segue confrontando com Rua Cinquenta e Dois, com os seguintes azimute plano e distância: 286°15'4.97" e 5.97 m; até o vértice Pt3, de coordenadas N 8802225.78 m e E 749662.27 m; deste, segue confrontando com Lote 25, com os seguintes azimute plano e distância: 18°15'20.89" e 19.37 m; até o vértice Pt0, de coordenadas N 8802244.17 m e E 749668.33 m, encerrando esta descrição. Todas as coordenadas aqui descritas estão georreferenciadas ao Sistema Geodésico Brasileiro, e encontram-se representadas no sistema UTM, referenciadas ao Meridiano Central -45, tendo como DATUM SIRGAS 2000. Todos os azimutes e distâncias, área e perímetro foram calculados no plano de projeção UTM.- BA</b>	24/2021
----	--	--	---------



**PREFEITURA  
XIQUE-XIQUE**  
TRABALHO SÉRIO, FUTURO CERTO.

SECRETARIA DA  
AÇÃO SOCIAL,  
TRABALHO E RENDA



25	<b>PREFEITURA MUNICIPAL DE XIQUE-XIQUE, CNPJ Nº 13.880.257/0001-27 EDIFÍCIO JOSÉ PEREGRINO - PRAÇA DOM MÁXIMO, 384 - CENTRO, XIQUE-XIQUE - BA, 47400-000</b>	<b>LOTE 25 (vinte e cinco) do SETOR 2 (dois) da QUADRA 01 (um), localizado no Bairro Conjunto Habitacional Raul Teixeira Braga, Xique-Xique/BA, com as seguintes descrição, caracterização e confrontações: Inicia-se a descrição deste perímetro no vértice Pt0, de coordenadas N 8802245.78 m e E 749663.38 m, Datum SIRGAS 2000 com Meridiano Central -45, localizado a Rua Cinquenta e Dois, Bairro Conjunto Habitacional Raul Teixeira Braga, deste, segue confrontando com Lote 02, com os seguintes azimute plano e distância:107°57'51.08" e 5.18 m; até o vértice Pt1, de coordenadas N 8802244.19 m e E 749668.31 m; deste, segue confrontando com Lote 24, com os seguintes azimute plano e distância:198°16'6.44" e 19.53 m; até o vértice Pt2, de coordenadas N 8802225.64 m e E 749662.18 m; deste, segue confrontando com Rua Cinquenta e Dois, com os seguintes azimute plano e distância:287°08'29.86" e 5.27 m; até o vértice Pt3, de coordenadas N 8802227.19 m e E 749657.15 m; deste, segue confrontando com Lote 01, com os seguintes azimute plano e distância:18°31'30.23" e 19.61 m; até o vértice Pt0, de coordenadas N 8802245.78 m e E 749663.38 m, encerrando esta descrição. Todas as coordenadas aqui descritas estão georreferenciadas ao Sistema Geodésico Brasileiro, e encontram-se representadas no sistema UTM, referenciadas ao Meridiano Central -45, tendo como DATUM SIRGAS 2000 .Todos os azimutes e distâncias, área e perímetro foram calculados no plano de projeção UTM.- BA</b>	25/2021
----	--	--	---------





PREFEITURA  
**XIQUE-XIQUE**  
TRABALHO SÉRIO, FUTURO CERTO.

SECRETARIA DA  
AÇÃO SOCIAL,  
TRABALHO E RENDA



	<p>Nome do Pai: Antônio Febrônio Leite Endereço: residentes e domiciliados na Rua 51, nº1076, Bairro Conjunto Habitacional Raul Teixeira Braga, Xique-Xique Bahia/BA. Cônjuge: <b>JOSE CARMERINO RIBEIRO</b>, brasileiro, pescador, RG nº 15.609-599-83 SSP/BA, CPF/MF nº 065.451.708-80 pelo regime da <b>comunhão parcial de bens, na vigência da Lei Federal nº 6.015/73.</b></p>	<p>Braga, Xique-Xique/BA, com as seguintes descrição, caracterização e confrontações: Inicia-se a descrição deste perímetro no vértice Pt0, de coordenadas N 8802221.62 m e E 749810.76 m, Datum SIRGAS 2000 com Meridiano Central -45, localizado a Rua Cinquenta e Um, Bairro Conjunto Habitacional Raul Teixeira Braga, deste, segue confrontando com Rua Cinquenta e Um, com os seguintes azimute plano e distância:108°34'39.15" e 7.56 m; até o vértice Pt1, de coordenadas N 8802219.21 m e E 749817.92 m; deste, segue confrontando com Lotes 03 e 04, com os seguintes azimute plano e distância:198°44'14.29" e 22.04 m; até o vértice Pt2, de coordenadas N 8802198.34 m e E 749810.84 m; deste, segue confrontando com Lote 21, com os seguintes azimute plano e distância:288°34'58.59" e 7.86 m; até o vértice Pt3, de coordenadas N 8802200.84 m e E 749803.39 m; deste, segue confrontando com Lote 01, com os seguintes azimute plano e distância:19°30'57.46" e 22.04 m; até o vértice Pt0, de coordenadas N 8802221.62 m e E 749810.76 m, encerrando esta descrição. Todas as coordenadas aqui descritas estão georreferenciadas ao Sistema Geodésico Brasileiro, e encontram-se representadas no sistema UTM, referenciadas ao Meridiano Central -45, tendo como DATUM SIRGAS 2000 .Todos os azimutes e distâncias, área e perímetro foram calculados no plano de projeção UTM.</p>	
3	<p><b>ELIANE PEREIRA MAGALHÃES</b>, brasileira, solteira, maior, pescadora, RG nº 08.617.142-96 – SSP/BA, CPF/MF nº 952.152.715-34; Filiação: Nome da Mãe: Emília Pereira do Nascimento Nome do Pai: Nelson Nunes Magalhães Endereço: residente e domiciliada na Rua 51, nº1078, Bairro Conjunto Habitacional Raul Teixeira Braga,</p>	<p><b>LOTE 03(três) do SETOR 02 (dois) da QUADRA 2 (dois)</b>, Área: 42.07 m², Perímetro : 58.88 m localizado no Bairro Conjunto Habitacional Raul Teixeira Braga, Xique-Xique/BA, com as seguintes descrição, caracterização e confrontações:</p>	03/2021



PREFEITURA  
**XIQUE-XIQUE**  
TRABALHO SÉRIO, FUTURO CERTO.

SECRETARIA DA  
AÇÃO SOCIAL,  
TRABALHO E RENDA



	Xique-Xique Bahia/BA.	<p>Inicia-se a descrição deste perímetro no vértice Pt0, de coordenadas N 8802219.57 m e E 749818.07 m, Datum SIRGAS 2000 com Meridiano Central -45, localizado a Rua Cinquenta e Um, Bairro Conjunto Habitacional Raul Teixeira Braga, deste, segue confrontando com Rua Cinquenta e Um, com os seguintes azimute plano e distância:108°56'38.21" e 3.24 m; até o vértice Pt1, de coordenadas N 8802218.51 m e E 749821.14 m; deste, segue confrontando com Lote 04, com os seguintes azimute plano e distância:197°49'50.69" e 17.72 m; até o vértice Pt2, de coordenadas N 8802201.64 m e E 749815.71 m; deste, segue confrontando com Lote 04, com os seguintes azimute plano e distância:291°19'38.59" e 3.56 m; até o vértice Pt3, de coordenadas N 8802202.94 m e E 749812.40 m; deste, segue confrontando com Lote 02, com os seguintes azimute plano e distância:18°50'6.70" e 17.57 m; até o vértice Pt0, de coordenadas N 8802219.57 m e E 749818.07 m, encerrando esta descrição. Todas as coordenadas aqui descritas estão georreferenciadas ao Sistema Geodésico Brasileiro, e encontram-se representadas no sistema UTM, referenciadas ao Meridiano Central -45, tendo como DATUM SIRGAS 2000 .Todos os azimutes e distâncias, área e perímetro foram calculados no plano de projeção UTM.</p>	
4	<b>PREFEITURA MUNICIPAL DE XIQUE-XIQUE</b> CNPJ Nº 13.880.257/0001-27 <b>EDIFÍCIO JOSÉ PEREGRINO - PRAÇA DOM MÁXIMO, 384 - CENTRO, XIQUE-XIQUE - BA, 47400-000</b>	<b>LOTE 4(quatro) do SETOR 02 (dois) da QUADRA 2 (dois)</b> , localizado no Bairro Conjunto Habitacional Raul Teixeira Braga, Xique-Xique/BA, com as seguintes descrição, caracterização e confrontações: Inicia-se a descrição deste perímetro no vértice Pt0, de coordenadas N 8802218.66 m e E 749821.22 m, Datum SIRGAS 2000 com Meridiano Central -	04/2021



PREFEITURA  
**XIQUE-XIQUE**  
TRABALHO SÉRIO, FUTURO CERTO.

SECRETARIA DA  
AÇÃO SOCIAL,  
TRABALHO E RENDA



		<p>45, localizado a Rua Cinquenta e Um, Bairro Conjunto Habitacional Raul Teixeira Braga, deste, segue confrontando com Rua Cinquenta e Um, com os seguintes azimute plano e distância: 108°56'51.68" e 5.02 m; até o vértice Pt1, de coordenadas N 8802217.02 m e E 749825.97 m; deste, segue confrontando com Lote 05, com os seguintes azimute plano e distância: 197°48'28.75" e 22.64 m; até o vértice Pt2, de coordenadas N 8802195.47 m e E 749819.05 m; deste, segue confrontando com Lotes 20 e 21, com os seguintes azimute plano e distância: 289°13'14.29" e 8.70 m; até o vértice Pt3, de coordenadas N 8802198.33 m e E 749810.84 m; deste, segue confrontando com Lote 02, com os seguintes azimute plano e distância: 19°24'19.43" e 4.76 m; até o vértice Pt4, de coordenadas N 8802202.83 m e E 749812.42 m; deste, segue confrontando com Lote 03, com os seguintes azimute plano e distância: 111°01'48.66" e 3.58 m; até o vértice Pt5, de coordenadas N 8802201.54 m e E 749815.76 m; deste, segue confrontando com Lote 03, com os seguintes azimute plano e distância: 17°42'3.86" e 17.97 m; até o vértice Pt0, de coordenadas N 8802218.66 m e E 749821.22 m, encerrando esta descrição. Todas as coordenadas aqui descritas estão georreferenciadas ao Sistema Geodésico Brasileiro, e encontram-se representadas no sistema UTM, referenciadas ao Meridiano Central -45, tendo como DATUM SIRGAS 2000. Todos os azimutes e distâncias, área e perímetro foram calculados no plano de projeção UTM.- BA</p>	
5	<p><b>PREFEITURA MUNICIPAL DE XIQUE-XIQUE</b> CNPJ Nº 13.880.257/0001-27 <b>EDIFÍCIO JOSÉ PEREGRINO - PRAÇA DOM MÁXIMO, 384 - CENTRO, XIQUE-XIQUE - BA, 47400-000</b></p>	<p><b>LOTE 05 (cinco) do SETOR 02 (dois) da QUADRA 2 (dois)</b>, localizado no Bairro Conjunto Habitacional Raul Teixeira Braga, Xique-Xique/BA, com as seguintes descrição, caracterização e confrontações: Inicia-se a descrição deste perímetro no vértice Pt0, de coordenadas N 8802216.98 m e E 749825.99 m, Datum SIRGAS 2000 com Meridiano Central -45, localizado a Rua Cinquenta e Um, Bairro Conjunto Habitacional Raul</p>	05/2021



PREFEITURA  
**XIQUE-XIQUE**  
TRABALHO SÉRIO, FUTURO CERTO.

SECRETARIA DA  
AÇÃO SOCIAL,  
TRABALHO E RENDA



		<p>Teixeira Braga, deste, segue confrontando com Rua Cinquenta e Um, com os seguintes azimute plano e distância: 106°08'8.43" e 8.22 m; até o vértice Pt1, de coordenadas N 8802214.70 m e E 749833.89 m; deste, segue confrontando com Lote 06, com os seguintes azimute plano e distância: 199°22'24.34" e 23.00 m; até o vértice Pt2, de coordenadas N 8802193.00 m e E 749826.26 m; deste, segue confrontando com Lote 20, com os seguintes azimute plano e distância: 288°54'30.06" e 7.62 m; até o vértice Pt3, de coordenadas N 8802195.47 m e E 749819.05 m; deste, segue confrontando com Lote 04, com os seguintes azimute plano e distância: 17°53'4.70" e 22.60 m; até o vértice Pt0, de coordenadas N 8802216.98 m e E 749825.99 m, encerrando esta descrição. Todas as coordenadas aqui descritas estão georreferenciadas ao Sistema Geodésico Brasileiro, a partir da estação RBMC de de coordenadas E m e N m, localizada em , e encontram-se representadas no sistema UTM, referenciadas ao Meridiano Central -45, tendo como DATUM SIRGAS 2000 .Todos os azimutes e distâncias, área e perímetro foram calculados no plano de projeção UTM.</p>	
6	<p><b>PREFEITURA MUNICIPAL DE XIQUE-XIQUE</b> CNPJ Nº 13.880.257/0001-27 <b>EDIFÍCIO JOSÉ PEREGRINO - PRAÇA DOM MÁXIMO, 384 - CENTRO, XIQUE-XIQUE - BA, 47400-000</b></p>	<p><b>LOTE SEIS(seis) do SETOR 02 (dois) da QUADRA 2 (dois)</b>, localizado no Bairro Conjunto Habitacional Raul Teixeira Braga, Xique-Xique/BA, com as seguintes descrição, caracterização e confrontações: Inicia-se a descrição deste perímetro no vértice Pt0, de coordenadas N 8802214.73 m e E 749833.94 m, Datum SIRGAS 2000 com Meridiano Central -45, localizado a Rua Cinquenta e Um, Bairro Conjunto Habitacional Raul Teixeira Braga, deste, segue confrontando com Rua Cinquenta e Um,</p>	06/2021



PREFEITURA  
**XIQUE-XIQUE**  
TRABALHO SÉRIO, FUTURO CERTO.

SECRETARIA DA  
AÇÃO SOCIAL,  
TRABALHO E RENDA



		<p>com os seguintes azimute plano e distância:108°53'54.67" e 7.92 m; até o vértice Pt1, de coordenadas N 8802212.16 m e E 749841.43 m; deste, segue confrontando com Lote 07, com os seguintes azimute plano e distância:198°50'17.47" e 23.16 m; até o vértice Pt2, de coordenadas N 8802190.25 m e E 749833.96 m; deste, segue confrontando com Lote 19, com os seguintes azimute plano e distância:288°58'49.98" e 8.17 m; até o vértice Pt3, de coordenadas N 8802192.91 m e E 749826.23 m; deste, segue confrontando com Lote 05, com os seguintes azimute plano e distância:19°27'28.65" e 23.14 m; até o vértice Pt0, de coordenadas N 8802214.73 m e E 749833.94 m, encerrando esta descrição. Todas as coordenadas aqui descritas estão georreferenciadas ao Sistema Geodésico Brasileiro, e encontram-se representadas no sistema UTM, referenciadas ao Meridiano Central -45, tendo como DATUM SIRGAS 2000 .Todos os azimutes e distâncias, área e perímetro foram calculados no plano de projeção UTM.</p>	
7	<p><b>PREFEITURA MUNICIPAL DE XIQUE-XIQUE</b> <b>CNPJ Nº 13.880.257/0001-27 EDIFÍCIO JOSÉ PEREGRINO - PRAÇA DOM MÁXIMO, 384 - CENTRO, XIQUE-XIQUE - BA, 47400-000</b></p>	<p><b>LOTE 07(sete) do SETOR 02 (dois) da QUADRA 2 (dois)</b>, localizado no Bairro Conjunto Habitacional Raul Teixeira Braga, Xique-Xique/BA, com as seguintes descrição, caracterização e confrontações: Inicia-se a descrição deste perímetro no vértice Pt0, de coordenadas N 8802212.16 m e E 749841.46 m, Datum SIRGAS 2000 com Meridiano Central -45, localizado a Rua Cinquenta e Um, Bairro Conjunto Habitacional Raul Teixeira Braga, deste, segue confrontando com Rua Cinquenta e Um, com os seguintes azimute plano e distância:108°55'31.50" e 8.25 m; até o vértice Pt1, de coordenadas</p>	07/2021



**PREFEITURA  
XIQUE-XIQUE**  
TRABALHO SÉRIO, FUTURO CERTO.

SECRETARIA DA  
AÇÃO SOCIAL,  
TRABALHO E RENDA



		<p>N 8802209.48 m e E 749849.26 m; deste, segue confrontando com Lote 08, com os seguintes azimute plano e distância: 199°01'29.05" e 23.34 m; até o vértice Pt2, de coordenadas N 8802187.42 m e E 749841.66 m; deste, segue confrontando com Lote 17, com os seguintes azimute plano e distância: 291°05'33.62" e 2.79 m; até o vértice Pt3, de coordenadas N 8802188.42 m e E 749839.05 m; deste, segue confrontando com Lotes 18 e 19, com os seguintes azimute plano e distância: 289°43'10.73" e 5.41 m; até o vértice Pt4, de coordenadas N 8802190.25 m e E 749833.96 m; deste, segue confrontando com Lote 06, com os seguintes azimute plano e distância: 18°54'31.48" e 23.16 m; até o vértice Pt0, de coordenadas N 8802212.16 m e E 749841.46 m, encerrando esta descrição. Todas as coordenadas aqui descritas estão georreferenciadas ao Sistema Geodésico Brasileiro, e encontram-se representadas no sistema UTM, referenciadas ao Meridiano Central -45, tendo como DATUM SIRGAS 2000. Todos os azimutes e distâncias, área e perímetro foram calculados no plano de projeção UTM.</p>	
8	<p><b>PREFEITURA MUNICIPAL DE XIQUE-XIQUE</b> CNPJ Nº 13.880.257/0001-27 <b>EDIFÍCIO JOSÉ PEREGRINO - PRAÇA DOM MÁXIMO, 384 - CENTRO, XIQUE-XIQUE - BA, 47400-000</b></p>	<p><b>LOTE 08(oito) do SETOR 02 (dois) da QUADRA 2 (dois)</b>, localizado no Bairro Conjunto Habitacional Raul Teixeira Braga, Xique-Xique/BA, com as seguintes descrição, caracterização e confrontações: Inicia-se a descrição deste perímetro no vértice Pt0, de coordenadas N 8802209.46 m e E 749849.31 m, Datum SIRGAS 2000 com Meridiano Central -45, localizado a Rua Cinquenta e Um, Bairro Conjunto Habitacional Raul Teixeira Braga, deste, segue confrontando com Rua Cinquenta e Um, com os seguintes azimute plano e distância: 109°16'21.55" e 8.49 m; até o vértice Pt1, de coordenadas N 8802206.66 m e E 749857.32 m; deste, segue confrontando com Lote 09, com os seguintes azimute plano e</p>	08/2021



**PREFEITURA  
XIQUE-XIQUE**  
TRABALHO SÉRIO, FUTURO CERTO.

SECRETARIA DA  
AÇÃO SOCIAL,  
TRABALHO E RENDA



		<p>distância:199°40'55.10" e 23.88 m; até o vértice Pt2, de coordenadas N 8802184.18 m e E 749849.28 m; deste, segue confrontando com Lotes 15,16 e 17, com os seguintes azimute plano e distância:293°02'47.12" e 8.28 m; até o vértice Pt3, de coordenadas N 8802187.42 m e E 749841.66 m; deste, segue confrontando com Lote 07, com os seguintes azimute plano e distância:19°07'54.42" e 23.34 m; até o vértice Pt0, de coordenadas N 8802209.46 m e E 749849.31 m, encerrando esta descrição. Todas as coordenadas aqui descritas estão georreferenciadas ao Sistema Geodésico Brasileiro, e encontram-se representadas no sistema UTM, referenciadas ao Meridiano Central -45, tendo como DATUM SIRGAS 2000 .Todos os azimutes e distâncias, área e perímetro foram calculados no plano de projeção UTM.</p>	
<p>9</p>	<p><b>PREFEITURA MUNICIPAL DE XIQUE-XIQUE CNPJ Nº 13.880.257/0001-27 EDIFÍCIO JOSÉ PEREGRINO - PRAÇA DOM MÁXIMO, 384 - CENTRO, XIQUE-XIQUE - BA, 47400-000</b></p>	<p><b>LOTE 09(nove) do SETOR 02(dois) da QUADRA 2 (dois),</b> localizado no Bairro Conjunto Habitacional Raul Teixeira Braga, Xique-Xique/BA, com as seguintes descrição, caracterização e confrontações: Inicia-se a descrição deste perímetro no vértice Pt0, de coordenadas N 8802205.94 m e E 749857.10 m, Datum SIRGAS 2000 com Meridiano Central -45, localizado a Rua Cinquenta e Um, Bairro Conjunto Habitacional Raul Teixeira Braga, deste, segue confrontando com Rua Cinquenta e Um, com os seguintes azimute plano e distância:109°06'56.80" e 8.19 m; até o vértice Pt1, de coordenadas N 8802203.26 m e E 749864.83 m; deste, segue confrontando com Lote 10, com os seguintes azimute plano e distância:198°43'24.41" e 22.88 m; até o vértice Pt2, de coordenadas N 8802181.59</p>	<p>09/2021</p>



**PREFEITURA  
XIQUE-XIQUE**  
TRABALHO SÉRIO, FUTURO CERTO.

SECRETARIA DA  
AÇÃO SOCIAL,  
TRABALHO E RENDA



		<p>m e E 749857.49 m; deste, segue confrontando com Lote 15, com os seguintes azimute plano e distância: 287°29'56.57" e 8.60 m; até o vértice Pt3, de coordenadas N 8802184.17 m e E 749849.28 m; deste, segue confrontando com Lote 08, com os seguintes azimute plano e distância: 19°44'43.32" e 23.12 m; até o vértice Pt0, de coordenadas N 8802205.94 m e E 749857.10 m, encerrando esta descrição. Todas as coordenadas aqui descritas estão georreferenciadas ao Sistema Geodésico Brasileiro, e encontram-se representadas no sistema UTM, referenciadas ao Meridiano Central -45, tendo como DATUM SIRGAS 2000. Todos os azimutes e distâncias, área e perímetro foram calculados no plano de projeção UTM.</p>	
<p><b>10</b></p>	<p><b>LUIZ CARLOS MUNIZ DE SOUZA</b>, brasileiro, solteiro, maior, pedreiro, RG nº 11.252.373-09 SSP/BA, CPF/MF nº 826.998.445-00; Filiação: Nome da Mãe: Maria Muniz de Souza Nome do Pai: Antônio Jose de Souza Endereço: residente e domiciliado na Rua 51, nº 1140, Bairro Conjunto Habitacional Raul Teixeira Braga, Xique-Xique Bahia/BA.</p>	<p><b>LOTE 10(dez) do SETOR 02 (dois) da QUADRA 2 (dois)</b>, Área: 192.70 m<sup>2</sup>, Perímetro : 63.05 m localizado no Bairro Conjunto Habitacional Raul Teixeira Braga, Xique-Xique/BA, com as seguintes descrição, caracterização e confrontações: Inicia-se a descrição deste perímetro no vértice Pt0, de coordenadas N 8802203.31 m e E 749864.88 m, Datum SIRGAS 2000 com Meridiano Central -45, localizado a Rua Cinquenta e Um, Bairro Conjunto Habitacional Raul Teixeira Braga, deste, segue confrontando com Rua Cinquenta e Um, com os seguintes azimute plano e distância: 107°59'12.60" e 8.37 m; até o vértice Pt1, de coordenadas N 8802200.72 m e E 749872.85 m; deste, segue confrontando com Lote 11, com os seguintes azimute plano e distância: 199°09'22.85" e 23.35 m; até o vértice Pt2, de coordenadas N 8802178.67 m e E 749865.18 m; deste, segue</p>	<p>10/2021</p>





PREFEITURA  
**XIQUE-XIQUE**  
TRABALHO SÉRIO, FUTURO CERTO.

SECRETARIA DA  
AÇÃO SOCIAL,  
TRABALHO E RENDA



		<p>confrontando com Lotes 13 e 14, com os seguintes azimute plano e distância: 289°48'33.26" e 8.23 m; até o vértice Pt3, de coordenadas N 8802181.45 m e E 749857.44 m; deste, segue confrontando com Lote 09, com os seguintes azimute plano e distância: 18°47'41.04" e 23.08 m; até o vértice Pt0, de coordenadas N 8802203.31 m e E 749864.88 m, encerrando esta descrição. Todas as coordenadas aqui descritas estão georreferenciadas ao Sistema Geodésico Brasileiro, e encontram-se representadas no sistema UTM, referenciadas ao Meridiano Central -45, tendo como DATUM SIRGAS 2000. Todos os azimutes e distâncias, área e perímetro foram calculados no plano de projeção UTM.</p>	
11	<p><b>PREFEITURA MUNICIPAL DE XIQUE-XIQUE</b> CNPJ Nº 13.880.257/0001-27 <b>EDIFÍCIO JOSÉ PEREGRINO - PRAÇA DOM MÁXIMO, 384 - CENTRO, XIQUE-XIQUE - BA, 47400-000</b></p>	<p><b>LOTE 11 (onze) do SETOR 02 (dois) da QUADRA 2 (dois)</b>, localizado no Bairro Conjunto Habitacional Raul Teixeira Braga, Xique-Xique/BA, com as seguintes descrição, caracterização e confrontações: Inicia-se a descrição deste perímetro no vértice Pt0, de coordenadas N 8802200.72 m e E 749872.87 m, Datum SIRGAS 2000 com Meridiano Central -45, localizado a Rua Cinquenta e Um, Bairro Conjunto Habitacional Raul Teixeira Braga, deste, segue confrontando com Rua Cinquenta e Um, com os seguintes azimute plano e distância: 107°20'1.13" e 9.27 m; até o vértice Pt1, de coordenadas N 8802197.96 m e E 749881.72 m; deste, segue confrontando com Transversal 03, com os seguintes azimute plano e distância: 199°34'11.88" e 23.23 m; até o vértice Pt2, de coordenadas N 8802176.07 m e E 749873.94 m;</p>	11/2021



PREFEITURA  
**XIQUE-XIQUE**  
TRABALHO SÉRIO, FUTURO CERTO.

SECRETARIA DA  
AÇÃO SOCIAL,  
TRABALHO E RENDA



		<p>deste, segue confrontando com Lote 12, com os seguintes azimute plano e distância: 286°28'45.35" e 9.12 m; até o vértice Pt3, de coordenadas N 8802178.66 m e E 749865.19 m; deste, segue confrontando com Lote 10, com os seguintes azimute plano e distância: 19°11'16.39" e 23.36 m; até o vértice Pt0, de coordenadas N 8802200.72 m e E 749872.87 m, encerrando esta descrição. Todas as coordenadas aqui descritas estão georreferenciadas ao Sistema Geodésico Brasileiro e encontram-se representadas no sistema UTM, referenciadas ao Meridiano Central -45, tendo como DATUM SIRGAS 2000. Todos os azimutes e distâncias, área e perímetro foram calculados no plano de projeção UTM.</p>	
12	<p><b>MARLENE BRITO DE SOUZA</b>, brasileira, solteira, maior, pescadora, RG nº 079.117.60-02- SSP/BA, CPF/MF nº 260.333.038-14; Filiação: Nome da Mãe: Simiranes Brito de Souza Nome do Pai: Agripino Marques de Souza Endereço: residente e domiciliada na Rua 52, nº 227, Bairro Conjunto Habitacional Raul Teixeira Braga, Xique-Xique Bahia/BA.</p>	<p><b>LOTE12(doze) do SETOR 02 (dois) da QUADRA 2 (dois)</b>, Área: 176.67 m<sup>2</sup>, Perímetro : 56.55 m localizado no Bairro Conjunto Habitacional Raul Teixeira Braga, Xique-Xique/BA, com as seguintes descrição, caracterização e confrontações: Inicia-se a descrição deste perímetro no vértice Pt0, de coordenadas N 8802178.67 m e E 749865.13 m, Datum SIRGAS 2000 com Meridiano Central -45, localizado a Rua Cinquenta e Dois, Bairro Conjunto Habitacional Raul Teixeira Braga, deste, segue confrontando com Lote 11, com os seguintes azimute plano e distância: 106°37'46.85" e 9.19 m; até o vértice Pt1, de coordenadas N 8802176.04 m e E 749873.93 m; deste, segue confrontando com Transversal 03, com os seguintes azimute plano e distância: 197°47'38.70" e 18.97 m; até o vértice Pt2, de coordenadas N 8802157.98 m e E 749868.14 m; deste, segue confrontando com Rua</p>	12/2021



**PREFEITURA  
XIQUE-XIQUE**  
TRABALHO SÉRIO, FUTURO CERTO.

SECRETARIA DA  
AÇÃO SOCIAL,  
TRABALHO E RENDA



		<p>Cinquenta e Dois, com os seguintes azimute plano e distância: 286°49'32.38" e 9.46 m; até o vértice Pt3, de coordenadas N 8802160.72 m e E 749859.08 m; deste, segue confrontando com Lote 13, com os seguintes azimute plano e distância: 18°37'51.63" e 18.94 m; até o vértice Pt0, de coordenadas N 8802178.67 m e E 749865.13 m, encerrando esta descrição. Todas as coordenadas aqui descritas estão georreferenciadas ao Sistema Geodésico Brasileiro, e encontram-se representadas no sistema UTM, referenciadas ao Meridiano Central -45, tendo como DATUM SIRGAS 2000. Todos os azimutes e distâncias, área e perímetro foram calculados no plano de projeção UTM.</p>	
<p><b>13</b></p>	<p><b>PREFEITURA MUNICIPAL DE XIQUE-XIQUE</b> <b>CNPJ Nº 13.880.257/0001-27 EDIFÍCIO JOSÉ PEREGRINO - PRAÇA DOM MÁXIMO, 384 - CENTRO, XIQUE-XIQUE - BA, 47400-000</b></p>	<p><b>LOTE 13(treze) do SETOR 02 (dois) da QUADRA 2 (dois)</b>, localizado no Bairro Conjunto Habitacional Raul Teixeira Braga, Xique-Xique/BA, com as seguintes descrição, caracterização e confrontações: Inicia-se a descrição deste perímetro no vértice Pt0, de coordenadas N 8802179.84 m e E 749861.89 m, Datum SIRGAS 2000 com Meridiano Central -45, localizado a Rua Cinquenta e Dois, Bairro Conjunto Habitacional Raul Teixeira Braga, deste, segue confrontando com Lote 10, com os seguintes azimute plano e distância: 109°47'55.90" e 3.44 m; até o vértice Pt1, de coordenadas N 8802178.68 m e E 749865.12 m; deste, segue confrontando com Lote 12, com os seguintes azimute plano e distância: 198°43'37.77" e 19.11 m; até o vértice Pt2, de coordenadas N 8802160.58 m e E 749858.99 m; deste, segue confrontando com Rua Cinquenta e Dois, com os seguintes azimute plano e distância: 287°06'28.10" e 3.82 m; até o vértice Pt3, de coordenadas N 8802161.70 m e E 749855.33 m; deste, segue confrontando com Lote 14, com os seguintes azimute plano e distância: 19°52'5.75" e 19.29 m; até o</p>	<p>13/2021</p>



PREFEITURA  
**XIQUE-XIQUE**  
TRABALHO SÉRIO, FUTURO CERTO.

SECRETARIA DA  
AÇÃO SOCIAL,  
TRABALHO E RENDA



14	<p><b>EDILENE LIMA DOS SANTOS</b>, brasileira, solteira, maior, estudante, RG nº 22.471.192-04 – SSP/BA, CPF/MF nº 865.553.905-81; Filiação: Nome da Mãe: Leonice Alves Lima Nome do Pai: Ednilson Pereira dos Santos Endereço: residente e domiciliada na Rua 52, nº215, Bairro Conjunto Habitacional Raul Teixeira Braga, Xique-Xique Bahia/BA.</p>	<p>vértice Pt0, de coordenadas N 8802179.84 m e E 749861.89 m, encerrando esta descrição. Todas as coordenadas aqui descritas estão georreferenciadas ao Sistema Geodésico Brasileiro, a partir da estação RBMC de de coordenadas E m e N m, localizada em , e encontram-se representadas no sistema UTM, referenciadas ao Meridiano Central -45, tendo como DATUM SIRGAS 2000 .Todos os azimutes e distâncias, área e perímetro foram calculados no plano de projeção UTM.</p> <p><b>LOTE 14(quatorze) do SETOR 02 (dois) da QUADRA 2 (dois)</b>, Área: 85.46 m<sup>2</sup>, Perímetro : 47.56 m localizado no Bairro Conjunto Habitacional Raul Teixeira Braga, Xique-Xique/BA, com as seguintes descrição, caracterização e confrontações: Inicia-se a descrição deste perímetro no vértice Pt0, de coordenadas N 8802181.45 m e E 749857.44 m, Datum SIRGAS 2000 com Meridiano Central -45, localizado a Rua Cinquenta e Dois, Bairro Conjunto Habitacional Raul Teixeira Braga, deste, segue confrontando com Lote 10, com os seguintes azimute plano e distância:109°54'53.83" e 4.72 m; até o vértice Pt1, de coordenadas N 8802179.84 m e E 749861.88 m; deste, segue confrontando com Lote 13, com os seguintes azimute plano e distância:199°56'32.32" e 19.28 m; até o vértice Pt2, de coordenadas N 8802161.72 m e E 749855.31 m; deste, segue confrontando com Rua Cinquenta e Dois, com os seguintes azimute plano e distância:286°36'35.45" e 4.09 m; até o vértice Pt3, de coordenadas N 8802162.89 m e E 749851.38 m; deste, segue confrontando com Lote 15, com os seguintes azimute plano e distância:18°04'14.85" e 19.53 m; até o</p>	14/2021
----	---	--	---------



PREFEITURA  
**XIQUE-XIQUE**  
TRABALHO SÉRIO, FUTURO CERTO.

SECRETARIA DA  
AÇÃO SOCIAL,  
TRABALHO E RENDA



15	<p>PREFEITURA MUNICIPAL DE XIQUE-XIQUE CNPJ Nº 13.880.257/0001-27 EDIFÍCIO JOSÉ PEREGRINO - PRAÇA DOM MÁXIMO, 384 - CENTRO, XIQUE-XIQUE - BA, 47400-000</p>	<p>vértice Pt0, de coordenadas N 8802181.45 m e E 749857.44 m, encerrando esta descrição. Todas as coordenadas aqui descritas estão georreferenciadas ao Sistema Geodésico Brasileiro, e encontram-se representadas no sistema UTM, referenciadas ao Meridiano Central -45, tendo como DATUM SIRGAS 2000. Todos os azimutes e distâncias, área e perímetro foram calculados no plano de projeção UTM.</p> <p><b>LOTE 15(quinze) do SETOR 02 (dois) da QUADRA 2 (dois)</b>, localizado no Bairro Conjunto Habitacional Raul Teixeira Braga, Xique-Xique/BA, com as seguintes descrição, caracterização e confrontações: Inicia-se a descrição deste perímetro no vértice Pt0, de coordenadas N 8802184.26 m e E 749849.06 m, Datum SIRGAS 2000 com Meridiano Central -45, localizado a Rua Cinquenta e Dois, Bairro Conjunto Habitacional Raul Teixeira Braga, deste, segue confrontando com Lote 08, com os seguintes azimute plano e distância: 111°35'27.46" e 0.24 m; até o vértice Pt1, de coordenadas N 8802184.17 m e E 749849.28 m; deste, segue confrontando com Lote 09, com os seguintes azimute plano e distância: 107°31'14.93" e 8.60 m; até o vértice Pt2, de coordenadas N 8802181.58 m e E 749857.49 m; deste, segue confrontando com Lote 14, com os seguintes azimute plano e distância: 198°10'25.76" e 21.45 m; até o vértice Pt3, de coordenadas N 8802161.21 m e E 749850.80 m; deste, segue confrontando com Rua Cinquenta e Dois, com os seguintes azimute plano e</p>	15/2021
----	---	--	---------



PREFEITURA  
**XIQUE-XIQUE**  
TRABALHO SÉRIO, FUTURO CERTO.

SECRETARIA DA  
AÇÃO SOCIAL,  
TRABALHO E RENDA



16	<p><b>PREFEITURA MUNICIPAL DE XIQUE-XIQUE</b> CNPJ Nº 13.880.257/0001-27 EDIFÍCIO JOSÉ PEREGRINO - PRAÇA DOM MÁXIMO, 384 - CENTRO, XIQUE-XIQUE - BA, 47400-000</p>	<p>distância:287°19'46.31" e 8.35 m; até o vértice Pt4, de coordenadas N 8802163.70 m e E 749842.82 m; deste, segue confrontando com Lote 16, com os seguintes azimute plano e distância:16°52'27.68" e 21.49 m; até o vértice Pt0, de coordenadas N 8802184.26 m e E 749849.06 m, encerrando esta descrição. Todas as coordenadas aqui descritas estão georreferenciadas ao Sistema Geodésico Brasileiro referenciadas ao Meridiano Central -45, tendo como DATUM SIRGAS 2000 .Todos os azimutes e distâncias, área e perímetro foram calculados no plano de projeção UTM.</p> <p><b>LOTE 16(dezesseis) do SETOR 02 (dois) da QUADRA 2 (dois)</b>, localizado no Bairro Conjunto Habitacional Raul Teixeira Braga, Xique-Xique/BA, com as seguintes descrição, caracterização e confrontações: Inicia-se a descrição deste perímetro no vértice Pt0, de coordenadas N 8802187.33 m e E 749841.87 m, Datum SIRGAS 2000 com Meridiano Central -45, localizado a Rua Cinquenta e Dois, Bairro Conjunto Habitacional Raul Teixeira Braga, deste, segue confrontando com Lote 08, com os seguintes azimute plano e distância:113°04'2.44" e 7.82 m; até o vértice Pt1, de coordenadas N 8802184.26 m e E 749849.06 m; deste, segue confrontando com Lote 15, com os seguintes azimute plano e distância:196°59'31.99" e 19.20 m; até o vértice Pt2, de coordenadas N 8802165.90 m e E 749843.45 m; deste, segue confrontando com Rua Cinquenta e Dois, com os seguintes azimute plano e distância:288°34'16.68" e 8.06 m; até o vértice Pt3, de coordenadas N 8802168.47 m e E 749835.81 m; deste, segue confrontando com Lote 17, com os seguintes azimute plano e distância:17°48'27.01" e 19.81 m; até o vértice Pt0, de coordenadas N 8802187.33 m e E 749841.87 m, encerrando esta descrição. Todas as coordenadas aqui descritas estão georreferenciadas ao Sistema Geodésico Brasileiro, e encontram-se representadas no sistema</p>	16/2021
----	--	---	---------



PREFEITURA  
**XIQUE-XIQUE**  
TRABALHO SÉRIO, FUTURO CERTO.

SECRETARIA DA  
AÇÃO SOCIAL,  
TRABALHO E RENDA



17	<p><b>PREFEITURA MUNICIPAL DE XIQUE-XIQUE</b> <b>CNPJ Nº 13.880.257/0001-27 EDIFÍCIO JOSÉ PEREGRINO - PRAÇA DOM MÁXIMO, 384 - CENTRO, XIQUE-XIQUE - BA, 47400-000</b></p>	<p>UTM, referenciadas ao Meridiano Central -45, tendo como DATUM SIRGAS 2000 .Todos os azimutes e distâncias, área e perímetro foram calculados no plano de projeção UTM.</p> <p><b>LOTE 17(dezessete) do SETOR 02 (dois) da QUADRA 2 (dois)</b>, localizado no Bairro Conjunto Habitacional Raul Teixeira Braga, Xique-Xique/BA, com as seguintes descrição, caracterização e confrontações: Inicia-se a descrição deste perímetro no vértice Pt0, de coordenadas N 8802188.42 m e E 749839.05 m, Datum SIRGAS 2000 com Meridiano Central -45, localizado a Rua Cinquenta e Dois, Bairro Conjunto Habitacional Raul Teixeira Braga, deste, segue confrontando com Lote 07 e 08, com os seguintes azimute plano e distância:111°03'26.06" e 3.02 m; até o vértice Pt1, de coordenadas N 8802187.33 m e E 749841.86 m; deste, segue confrontando com Lote 16, com os seguintes azimute plano e distância:197°45'49.96" e 20.20; até o vértice Pt2, de coordenadas N 8802168.10 m e E 749835.70 m; deste, segue confrontando com Rua Cinquenta e Dois, com os seguintes azimute plano e distância:290°37'25.72" e 3.25; até o vértice Pt3, de coordenadas N 8802169.24 m e E 749832.66 m; deste, segue confrontando com Lote 18, com os seguintes azimute plano e distância:18°24'46.41" e 20.21; até o vértice Pt0, de coordenadas N 8802188.42 m e E 749839.05 m, encerrando esta descrição. Todas as coordenadas aqui descritas estão georreferenciadas ao Sistema Geodésico Brasileiro, e encontram-se representadas no sistema UTM, referenciadas ao Meridiano Central -45, tendo como DATUM SIRGAS 2000 .Todos os azimutes e distâncias, área e</p>	17/2021
----	---	---	---------



PREFEITURA  
**XIQUE-XIQUE**  
TRABALHO SÉRIO, FUTURO CERTO.

SECRETARIA DA  
AÇÃO SOCIAL,  
TRABALHO E RENDA



<p>18</p>	<p><b>MARIA BARBOSA DA SILVA</b>, brasileira, solteira, maior, lavradora, RG nº 05.456.719.06 – SSP/BA, CPF/MF nº 730.020.115-68; Filiação: Nome da Mãe: Amasilia Barbosa do Nascimento. Nome do Pai: Josino Lameu da Silva Endereço: residente e domiciliada na Rua 52, nº197, Bairro Conjunto Habitacional Raul Teixeira Braga, Xique-Xique Bahia/BA.</p>	<p>perímetro foram calculados no plano de projeção UTM.</p> <p><b>LOTE 18(dezoito) do SETOR 02 (dois) da QUADRA 2 (dois),</b> Área: 114.47 m<sup>2</sup>, Perímetro : 54.51 m localizado no Bairro Conjunto Habitacional Raul Teixeira Braga, Xique-Xique/BA, com as seguintes descrição, caracterização e confrontações: Inicia-se a descrição deste perímetro no vértice Pt0, de coordenadas N 8802190.18 m e E 749834.14 m, Datum SIRGAS 2000 com Meridiano Central -45, localizado a Rua Cinquenta e Dois, Bairro Conjunto Habitacional Raul Teixeira Braga, deste, segue confrontando com Lote 07, com os seguintes azimute plano e distância:109°47'57.92" e 5.21 m; até o vértice Pt1, de coordenadas N 8802188.42 m e E 749839.04 m; deste, segue confrontando com Lote 17, com os seguintes azimute plano e distância:198°31'47.13" e 21.89 m; até o vértice Pt2, de coordenadas N 8802167.66 m e E 749832.09 m; deste, segue confrontando com Rua Cinquenta e Dois, com os seguintes azimute plano e distância:286°55'31.65" e 5.19 m; até o vértice Pt3, de coordenadas N 8802169.18 m e E 749827.12 m; deste, segue confrontando com Lote 19, com os seguintes azimute plano e distância:18°29'26.27" e 22.15 m; até o vértice Pt0, de coordenadas N 8802190.18 m e E 749834.14 m, encerrando esta descrição. Todas as coordenadas aqui descritas estão georreferenciadas ao Sistema Geodésico Brasileiro, e encontram-se representadas no sistema UTM, referenciadas ao Meridiano Central -45, tendo como DATUM SIRGAS 2000 .Todos os azimutes e distâncias, área e perímetro foram calculados no plano de</p>	<p>18/2021</p>
-----------	---	---	----------------





PREFEITURA  
**XIQUE-XIQUE**  
TRABALHO SÉRIO, FUTURO CERTO.

SECRETARIA DA  
AÇÃO SOCIAL,  
TRABALHO E RENDA



<p>19</p>	<p><b>MARILZA GOMES DOS SANTOS</b>, brasileira, solteira, maior, aposentada, RG nº 13.668.212-03-SSP/BA, CPF/MF nº 730.020.465-15; Filiação: Nome da Mãe: Maria Barbosa da Silva Nome do Pai: Nelson Silva Gomes. Endereço: residente e domiciliada na Rua 52, nº189, Bairro Conjunto Habitacional Raul Teixeira Braga, Xique-Xique Bahia/BA.</p>	<p>projeção UTM.</p> <p><b>LOTE 19(dezenove) do SETOR 02 (dois) da QUADRA 2 (dois)</b>, Área: 172.14 m<sup>2</sup>, Perímetro : 57.78 m localizado no Bairro Conjunto Habitacional Raul Teixeira Braga, Xique-Xique/BA, com as seguintes descrição, caracterização e confrontações: Inicia-se a descrição deste perímetro no vértice Pt0, de coordenadas N 8802192.90 m e E 749826.23 m, Datum SIRGAS 2000 com Meridiano Central -45, localizado a Rua Cinquenta e Dois, Bairro Conjunto Habitacional Raul Teixeira Braga, deste, segue confrontando com Lote 06 e 07, com os seguintes azimute plano e distância:108°58'49.25" e 8.36 m; até o vértice Pt1, de coordenadas N 8802190.18 m e E 749834.14 m; deste, segue confrontando com Lote 18, com os seguintes azimute plano e distância:198°34'19.78" e 20.43 m; até o vértice Pt2, de coordenadas N 8802170.82 m e E 749827.63 m; deste, segue confrontando com Rua Cinquenta e Dois, com os seguintes azimute plano e distância:287°52'44.21" e 8.50 m; até o vértice Pt3, de coordenadas N 8802173.42 m e E 749819.54 m; deste, segue confrontando com Lote 20, com os seguintes azimute plano e distância:18°56'30.22" e 20.60 m; até o vértice Pt0, de coordenadas N 8802192.90 m e E 749826.23 m, encerrando esta descrição. Todas as coordenadas aqui descritas estão georreferenciadas ao Sistema Geodésico Brasileiro, e encontram-se representadas no sistema UTM, referenciadas ao Meridiano Central -45, tendo como DATUM SIRGAS 2000 .Todos os azimutes e distâncias, área e perímetro foram calculados no plano de projeção UTM.</p>	<p>19/2021</p>
-----------	---	--	----------------



PREFEITURA  
**XIQUE-XIQUE**  
TRABALHO SÉRIO, FUTURO CERTO.

SECRETARIA DA  
AÇÃO SOCIAL,  
TRABALHO E RENDA



<p>20</p>	<p><b>CARLOS EDUARDO RODRIGUES DE SOUZA</b>, brasileiro, convivente em união estável, maior, lavrador, RG nº 09.750.526.-91- SSP/BA, CPF/MF nº 017.390.385-17; Filiação: Nome da Mãe: Marizete Rodrigues de Souza Nome do Pai: Leonardo Ferreira de Souza Endereço: residentes e domiciliados na Rua 52, nº 171 Xique-Xique Bahia/BA. Companheira: <b>LUCIANA NONATO DOS SANTOS</b>, brasileira, lavradora, RG nº 14.301.861-27 SSP/BA, CPF/MF nº 027.447.225-29 sob união estável.</p>	<p><b>LOTE 20 (vinte) do SETOR 02 (dois) da QUADRA 2 (dois)</b>, Área: 172.14 m<sup>2</sup>, Perímetro : 57.78 m localizado no Bairro Conjunto Habitacional Raul Teixeira Braga, Xique-Xique/BA, com as seguintes descrição, caracterização e confrontações: Inicia-se a descrição deste perímetro no vértice Pt0, de coordenadas N 8802198.22 m e E 749811.17 m, Datum SIRGAS 2000 com Meridiano Central -45, localizado a Rua Cinquenta e Dois, Bairro Conjunto Habitacional Raul Teixeira Braga, deste, segue confrontando com Lote 04, com os seguintes azimute plano e distância:109°14'36.46" e 8.35 m; até o vértice Pt1, de coordenadas N 8802195.47 m e E 749819.05 m; deste, segue confrontando com Lote 05, com os seguintes azimute plano e distância:108°54'51.75" e 7.62 m; até o vértice Pt2, de coordenadas N 8802193.00 m e E 749826.26 m; deste, segue confrontando com Lote 19, com os seguintes azimute plano e distância:198°56'58.84" e 20.29 m; até o vértice Pt3, de coordenadas N 8802173.81 m e E 749819.67 m; deste, segue confrontando com Rua Cinquenta e Dois, com os seguintes azimute plano e distância:287°48'30.77" e 6.70 m; até o vértice Pt4, de coordenadas N 8802175.86 m e E 749813.29 m; deste, segue confrontando com Rua Cinquenta e Dois, com os seguintes azimute plano e distância:195°26'51.50" e 2.07 m; até o vértice Pt5, de coordenadas N 8802173.86 m e E 749812.74 m; deste, segue confrontando com Rua Cinquenta e Dois, com os seguintes azimute plano e distância:288°14'45.15" e 9.12 m; até o vértice Pt6, de coordenadas N 8802176.72 m e E 749804.08 m; deste, segue confrontando com Lote 21, com os seguintes azimute plano e distância:18°15'13.69" e 22.64 m; até o vértice Pt0, de coordenadas N 8802198.22 m e E 749811.17 m, encerrando esta descrição. Todas as coordenadas aqui descritas estão georreferenciadas ao Sistema Geodésico Brasileiro, e encontram-se representadas no sistema UTM, referenciadas ao Meridiano Central -45, tendo como DATUM SIRGAS 2000 .Todos os azimutes e distâncias, área e perímetro foram calculados</p>	<p>20/2021</p>
-----------	---	--	----------------



PREFEITURA  
**XIQUE-XIQUE**  
TRABALHO SÉRIO, FUTURO CERTO.

SECRETARIA DA  
AÇÃO SOCIAL,  
TRABALHO E RENDA



21	<p><b>PREFEITURA MUNICIPAL DE XIQUE-XIQUE</b> <b>CNPJ Nº 13.880.257/0001-27 EDIFÍCIO JOSÉ</b> <b>PEREGRINO - PRAÇA DOM MÁXIMO, 384 -</b> <b>CENTRO, XIQUE-XIQUE - BA, 47400-000</b></p>	<p>no plano de projeção UTM.</p> <p><b>LOTE 21 (vinte e um) do SETOR 02 (dois) da QUADRA 2 (dois), Área: 341.69 m<sup>2</sup>, Perímetro : 76.66 m<sup>2</sup> localizado no Bairro Conjunto Habitacional Raul Teixeira Braga, Xique-Xique/BA, com as seguintes descrição, caracterização e confrontações: Inicia-se a descrição deste perímetro no vértice Pt0, de coordenadas N 8802200.99 m e E 749802.95 m, Datum SIRGAS 2000 com Meridiano Central -45, localizado a Rua Cinquenta e Dois, Bairro Conjunto Habitacional Raul Teixeira Braga, deste, segue confrontando com Lotes 01 e 02, com os seguintes azimute plano e distância:108°36'10.10" e 8.32 m; até o vértice Pt1, de coordenadas N 8802198.33 m e E 749810.83 m; deste, segue confrontando com Lote 04, com os seguintes azimute plano e distância:109°40'32.74" e 0.35 m; até o vértice Pt2, de coordenadas N 8802198.22 m e E 749811.17 m; deste, segue confrontando com Lote 20, com os seguintes azimute plano e distância:198°18'17.64" e 21.74 m; até o vértice Pt3, de coordenadas N 8802177.58 m e E 749804.34 m; deste, segue confrontando com Rua Cinquenta e Dois, com os seguintes azimute plano e distância:287°48'7.34" e 8.22 m; até o vértice Pt4, de coordenadas N 8802180.09 m e E 749796.52 m; deste, segue confrontando com Rua Cinquenta e Dois, com os seguintes azimute plano e distância:19°27'17.35" e 1.46 m; até o vértice Pt5, de coordenadas N 8802181.46 m e E 749797.00 m; deste, segue confrontando com Rua Cinquenta e Dois, com os seguintes azimute plano e distância:290°13'42.52" e 0.63 m; até o vértice Pt6, de coordenadas N 8802181.68 m e E 749796.41 m; deste, segue confrontando com Lote 22, com os seguintes azimute plano e distância:0°25'45.85" e 0.04 m; até o vértice Pt7, de coordenadas N 8802181.72 m e E 749796.41 m; deste, segue confrontando com Lote 22, com os seguintes azimute plano e distância:18°44'28.57" e 20.35 m; até o vértice Pt0, de coordenadas N 8802200.99 m e E 749802.95 m, encerrando esta descrição. Todas as coordenadas aqui descritas estão georreferenciadas ao Sistema Geodésico Brasileiro e encontram-se representadas no sistema UTM, referenciadas ao Meridiano Central -45, tendo como</b></p>	21/2021
----	---	--	---------



PREFEITURA  
**XIQUE-XIQUE**  
TRABALHO SÉRIO, FUTURO CERTO.

SECRETARIA DA  
AÇÃO SOCIAL,  
TRABALHO E RENDA



22	<p><b>PREFEITURA MUNICIPAL DE XIQUE-XIQUE</b> <b>CNPJ Nº 13.880.257/0001-27 EDIFÍCIO JOSÉ PEREGRINO - PRAÇA DOM MÁXIMO, 384 - CENTRO, XIQUE-XIQUE - BA, 47400-000</b></p> <p><b>ZILDENE RODRIGUES DE SOUZA</b>, brasileira, solteira, maior, pescadora, RG nº 08.373.272-10-SSP/BA, CPF/MF nº 904.425.205-49;</p>	<p>DATUM SIRGAS 2000 .Todos os azimutes e distâncias, área e perímetro foram calculados no plano de projeção UTM.</p> <p><b>LOTE 22 (vinte e dois) do SETOR 02 (dois) da QUADRA 2 (dois)</b>, localizado no Bairro Conjunto Habitacional Raul Teixeira Braga, Xique-Xique/BA, com as seguintes descrição, caracterização e confrontações: Inicia-se a descrição deste perímetro no vértice Pt0, de coordenadas N 8802203.59 m e E 749795.30 m, Datum SIRGAS 2000 com Meridiano Central - 45, localizado a Rua Cinquenta e Dois, Bairro Conjunto Habitacional Raul Teixeira Braga, deste, segue confrontando com Lote 01, com os seguintes azimute plano e distância:108°46'42.98" e 8.07 m; até o vértice Pt1, de coordenadas N 8802200.99 m e E 749802.95 m; deste, segue confrontando com Lote 21, com os seguintes azimute plano e distância:198°50'4.89" e 20.64 m; até o vértice Pt2, de coordenadas N 8802181.46 m e E 749796.28 m; deste, segue confrontando com Rua Cinquenta e Dois, com os seguintes azimute plano e distância:288°58'57.31" e 8.39 m; até o vértice Pt3, de coordenadas N 8802184.18 m e E 749788.35 m; deste, segue confrontando com Lote 23, com os seguintes azimute plano e distância:19°42'34.40" e 20.61 m; até o vértice Pt0, de coordenadas N 8802203.59 m e E 749795.30 m, encerrando esta descrição. Todas as coordenadas aqui descritas estão georreferenciadas ao Sistema Geodésico Brasileiro, e encontram-se representadas no sistema UTM, referenciadas ao Meridiano Central -45, tendo como DATUM SIRGAS 2000 .Todos os azimutes e distâncias, área e perímetro foram calculados no plano de projeção UTM.</p>	22/2021
----	---	---	---------



PREFEITURA  
**XIQUE-XIQUE**  
TRABALHO SÉRIO, FUTURO CERTO.

SECRETARIA DA  
AÇÃO SOCIAL,  
TRABALHO E RENDA



<p>23</p>	<p>Filiação: Nome da Mãe: Laurita Rodrigues de Souza Nome do Pai: Adonias Marques de Souza Endereço: residente e domiciliada na Rua 52, nº147, Bairro Conjunto Habitacional Raul Teixeira Braga, Xique-Xique Bahia/BA.</p> <p><b>JOSÉ RODRIGUES LIMA</b>, brasileiro, solteiro, maior, carpinteiro, RG nº 07.506.597-50- SSP/BA, CPF/MF nº 910.170.925-91; Filiação: Nome da Mãe: Maria de Lurdes Rodrigues Lima. Nome do Pai: -----</p>	<p><b>LOTE 23 (vinte e três) do SETOR 02 (dois) da QUADRA 2 (dois)</b>, Área: 168.96 m<sup>2</sup>, Perímetro : 60.18 m localizado no Bairro Conjunto Habitacional Raul Teixeira Braga, Xique-Xique/BA, com as seguintes descrição, caracterização e confrontações: Inicia-se a descrição deste perímetro no vértice Pt0, de coordenadas N 8802205.81 m e E 749787.86 m, Datum SIRGAS 2000 com Meridiano Central -45, localizado a Rua Cinquenta e Dois, Bairro Conjunto Habitacional Raul Teixeira Braga, deste, segue confrontando com Lote 27, com os seguintes azimute plano e distância:108°48'37.06" e 7.76 m; até o vértice Pt1, de coordenadas N 8802203.30 m e E 749795.20 m; deste, segue confrontando com Lote 22, com os seguintes azimute plano e distância:199°44'40.60" e 22.32 m; até o vértice Pt2, de coordenadas N 8802182.30 m e E 749787.66 m; deste, segue confrontando com Rua Cinquenta e Dois, com os seguintes azimute plano e distância:286°12'57.12" e 6.87 m; até o vértice Pt3, de coordenadas N 8802184.21 m e E 749781.06 m; deste, segue confrontando com Rua Cinquenta e Dois, com os seguintes azimute plano e distância:19°25'33.03" e 2.48 m; até o vértice Pt4, de coordenadas N 8802186.55 m e E 749781.89 m; deste, segue confrontando com Rua Cinquenta e Dois, com os seguintes azimute plano e distância:286°40'50.46" e 0.58 m; até o vértice Pt5, de coordenadas N 8802186.72 m e E 749781.33 m; deste, segue confrontando com Lote 24, com os seguintes azimute plano e distância:18°51'53.44" e 20.17 m; até o vértice Pt0, de coordenadas N 8802205.81 m e E 749787.86 m, encerrando esta descrição. Todas as coordenadas aqui descritas estão georreferenciadas ao Sistema Geodésico Brasileiro, e encontram-se representadas no sistema UTM, referenciadas ao Meridiano Central -45, tendo como DATUM SIRGAS 2000 .Todos os azimutes e distâncias, área e perímetro foram calculados no plano de</p>	<p>23/2021</p>
-----------	--	--	----------------





PREFEITURA  
**XIQUE-XIQUE**  
TRABALHO SÉRIO, FUTURO CERTO.

SECRETARIA DA  
AÇÃO SOCIAL,  
TRABALHO E RENDA



27	<p><b>SANTOS</b>, brasileira, dona de casa, RG nº 02.548.566-08 SSP/BA, CPF/MF nº 111.008.448-05 pelo regime da <b>comunhão parcial de bens, na vigência da Lei Federal nº 6.015/73.</b></p>	<p><b>(dois)</b> da <b>QUADRA 2 (dois)</b>, Área: 361.38 m<sup>2</sup>, Perímetro : 76.15 m localizado no Bairro Conjunto Habitacional Raul Teixeira Braga, Xique-Xique/BA, com as seguintes descrição, caracterização e confrontações: Inicia-se a descrição deste perímetro no vértice Pt0, de coordenadas N 8802228.33 m e E 749784.46 m, Datum SIRGAS 2000 com Meridiano Central -45, localizado a Rua Cinquenta e Um, Bairro Conjunto Habitacional Raul Teixeira Braga, deste, segue confrontando com Rua Cinquenta e Um, com os seguintes azimute plano e distância:109°22'28.62" e 17.99 m; até o vértice Pt1, de coordenadas N 8802222.36 m e E 749801.43 m; deste, segue confrontando com Lote 01, com os seguintes azimute plano e distância:198°04'17.62" e 19.75 m; até o vértice Pt2, de coordenadas N 8802203.59 m e E 749795.30 m; deste, segue confrontando com Lote 22, com os seguintes azimute plano e distância:199°52'46.59" e 0.30 m; até o vértice Pt3, de coordenadas N 8802203.31 m e E 749795.20 m; deste, segue confrontando com Lotes 23 e 24, com os seguintes azimute plano e distância:288°58'9.87" e 18.15 m; até o vértice Pt4, de coordenadas N 8802209.21 m e E 749778.04 m; deste, segue confrontando com Transversal 02, com os seguintes azimute plano e distância:18°33'46.24" e 20.17 m; até o vértice Pt0, de coordenadas N 8802228.33 m e E 749784.46 m, encerrando esta descrição. Todas as coordenadas aqui descritas estão georreferenciadas ao Sistema Geodésico Brasileiro, e encontram-se representadas no sistema UTM, referenciadas ao Meridiano Central -45, tendo como DATUM SIRGAS 2000 .Todos os azimutes e distâncias, área e perímetro foram calculados no plano de projeção UTM.</p>	
----	--	---	--

1. Os Beneficiários ficam cientificados que apenas poderão gozar das benesses e gratuidades da REURB-S caso cumpram os requisitos previstos na Lei Federal nº 13.465/17 e no Decreto Federal nº 9.310/2018.



PREFEITURA  
**XIQUE-XIQUE**  
TRABALHO SÉRIO, FUTURO CERTO.

SECRETARIA DA  
AÇÃO SOCIAL,  
TRABALHO E RENDA

2	<b>PREFEITURA MUNICIPAL DE XIQUE-XIQUE CNPJ Nº 13.880.257/0001-27 EDIFÍCIO JOSÉ PEREGRINO - PRAÇA DOM MÁXIMO, 384 - CENTRO, XIQUE-XIQUE - BA, 47400-000</b>	<b>LOTE 02 (dois) do SETOR 02 (dois) da QUADRA 03 (três)</b> , localizado no Bairro Conjunto Habitacional Raul Teixeira Braga, Xique-Xique/BA, com as seguintes descrição, caracterização e confrontações: Inicia-se a descrição deste perímetro no vértice Pt0, de coordenadas N 8802192.53 m e E 749895.10 m, Datum SIRGAS 2000 com Meridiano Central -45, localizado a Rua Cinquenta e Um, Bairro Conjunto Habitacional Raul Teixeira Braga, deste, segue confrontando com Rua Cinquenta e Um, com os seguintes azimute plano e distância:106°16'17.07" e 7.40 m; até o vértice Pt1, de coordenadas N 8802190.45 m e E 749902.21 m; deste, segue confrontando com Lote 03, com os seguintes azimute plano e distância:198°01'11.15" e 14.81 m; até o vértice Pt2, de coordenadas N 8802176.37 m e E 749897.63 m; deste, segue confrontando com Lote 43, com os seguintes azimute plano e distância:287°57'8.84" e 7.00 m; até o vértice Pt3, de coordenadas N 8802178.53 m e E 749890.97 m; deste, segue confrontando com Lote 01, com os seguintes azimute plano e distância:16°27'50.27" e 14.60 m; até o vértice Pt0, de coordenadas N 8802192.53 m e E 749895.10 m, encerrando esta descrição. Todas as coordenadas aqui descritas estão georreferenciadas ao Sistema Geodésico Brasileiro, e encontram-se representadas no sistema UTM, referenciadas ao Meridiano Central -45, tendo como DATUM SIRGAS 2000 .Todos os azimutes e distâncias, área e perímetro foram calculados no plano de projeção UTM.	02/2021
---	---	---	---------





PREFEITURA  
**XIQUE-XIQUE**  
TRABALHO SÉRIO, FUTURO CERTO.

SECRETARIA DA  
AÇÃO SOCIAL,  
TRABALHO E RENDA

3	<b>PREFEITURA MUNICIPAL DE XIQUE-XIQUE CNPJ Nº 13.880.257/0001-27 EDIFÍCIO JOSÉ PEREGRINO - PRAÇA DOM MÁXIMO, 384 - CENTRO, XIQUE-XIQUE - BA, 47400-000</b>	<b>LOTE 03 (três) do SETOR 02 (dois) da QUADRA 03 (três)</b> , localizado no Bairro Conjunto Habitacional Raul Teixeira Braga, Xique-Xique/BA, com as seguintes descrição, caracterização e confrontações: Inicia-se a descrição deste perímetro no vértice Pt0, de coordenadas N 8802190.07 m e E 749902.10 m, Datum SIRGAS 2000 com Meridiano Central -45, localizado a Rua Cinquenta e Um, Bairro Conjunto Habitacional Raul Teixeira Braga, deste, segue confrontando com Rua Cinquenta e Um, com os seguintes azimute plano e distância:105°34'17.00" e 2.70 m; até o vértice Pt1, de coordenadas N 8802189.34 m e E 749904.70 m; deste, segue confrontando com Lote 04, com os seguintes azimute plano e distância:192°08'23.17" e 14.59 m; até o vértice Pt2, de coordenadas N 8802175.08 m e E 749901.63 m; deste, segue confrontando com Lote 43, com os seguintes azimute plano e distância:287°54'50.08" e 4.20 m; até o vértice Pt3, de coordenadas N 8802176.37 m e E 749897.63 m; deste, segue confrontando com Lote 02, com os seguintes azimute plano e distância:18°02'32.51" e 14.41 m; até o vértice Pt0, de coordenadas N 8802190.07 m e E 749902.10 m, encerrando esta descrição. Todas as coordenadas aqui descritas estão georreferenciadas ao Sistema Geodésico Brasileiro, e encontram-se representadas no sistema UTM, referenciadas ao Meridiano Central - 45, tendo como DATUM SIRGAS 2000 .Todos os azimutes e distâncias, área e perímetro foram calculados no plano de projeção UTM.	03/2021
---	---	---	---------



PREFEITURA  
**XIQUE-XIQUE**  
TRABALHO SÉRIO, FUTURO CERTO.

SECRETARIA DA  
AÇÃO SOCIAL,  
TRABALHO E RENDA

4	<b>PREFEITURA MUNICIPAL DE XIQUE-XIQUE CNPJ Nº 13.880.257/0001-27 EDIFÍCIO JOSÉ PEREGRINO - PRAÇA DOM MÁXIMO, 384 - CENTRO, XIQUE-XIQUE - BA, 47400-000</b>	<b>LOTE 04 (quatro) do SETOR 02 (dois) da QUADRA 03 (três)</b> , localizado no Bairro Conjunto Habitacional Raul Teixeira Braga, Xique-Xique/BA, com as seguintes descrição, caracterização e confrontações: Inicia-se a descrição deste perímetro no vértice Pt0, de coordenadas N 8802189.19 m e E 749904.68 m, Datum SIRGAS 2000 com Meridiano Central -45, localizado a Rua Cinquenta e Um, Bairro Conjunto Habitacional Raul Teixeira Braga, deste, segue confrontando com Rua Cinquenta e Um, com os seguintes azimute plano e distância:108°17'42.05" e 6.68 m; até o vértice Pt1, de coordenadas N 8802187.10 m e E 749911.02 m; deste, segue confrontando com Lote 05, com os seguintes azimute plano e distância:192°54'48.90" e 21.24 m; até o vértice Pt2, de coordenadas N 8802166.40 m e E 749906.28 m; deste, segue confrontando com Lotes 04 e 43, com os seguintes azimute plano e distância:289°46'3.76" e 6.77 m; até o vértice Pt3, de coordenadas N 8802168.68 m e E 749899.91 m; deste, segue confrontando com Lote 43, com os seguintes azimute plano e distância:15°25'36.33" e 6.61 m; até o vértice Pt4, de coordenadas N 8802175.06 m e E 749901.67 m; deste, segue confrontando com Lote 43, com os seguintes azimute plano e distância:288°51'53.01" e 0.04 m; até o vértice Pt5, de coordenadas N 8802175.07 m e E 749901.63 m; deste, segue confrontando com Lote 03, com os seguintes azimute plano e distância:12°11'43.02" e 14.45 m; até o vértice Pt0, de coordenadas N 8802189.19 m e E 749904.68 m, encerrando esta descrição. Todas as coordenadas aqui descritas estão georreferenciadas ao Sistema Geodésico Brasileiro,e encontram-se representadas no sistema UTM, referenciadas ao Meridiano Central -45, tendo como DATUM SIRGAS 2000 .Todos os azimutes e distâncias, área e perímetro foram calculados no plano de projeção UTM.	04/2021
---	---	---	---------



PREFEITURA  
**XIQUE-XIQUE**  
TRABALHO SÉRIO, FUTURO CERTO.

SECRETARIA DA  
AÇÃO SOCIAL,  
TRABALHO E RENDA

5	<b>PREFEITURA MUNICIPAL DE XIQUE-XIQUE CNPJ Nº 13.880.257/0001-27 EDIFÍCIO JOSÉ PEREGRINO - PRAÇA DOM MÁXIMO, 384 - CENTRO, XIQUE-XIQUE - BA, 47400-000</b>	<b>LOTE 05 (cinco) do SETOR 02 (dois) da QUADRA 03 (três)</b> , localizado no Bairro Conjunto Habitacional Raul Teixeira Braga, Xique-Xique/BA, com as seguintes descrição, caracterização e confrontações: Inicia-se a descrição deste perímetro no vértice Pt0, de coordenadas N 8802187.00 m e E 749911.02 m, Datum SIRGAS 2000 com Meridiano Central -45, localizado a Rua Cinquenta e Um, Bairro Conjunto Habitacional Raul Teixeira Braga, deste, segue confrontando com Rua Cinquenta e Um, com os seguintes azimute plano e distância:106°25'23.53" e 4.29 m; até o vértice Pt1, de coordenadas N 8802185.79 m e E 749915.14 m; deste, segue confrontando com Lote 06, com os seguintes azimute plano e distância:194°18'36.37" e 21.33 m; até o vértice Pt2, de coordenadas N 8802165.12 m e E 749909.87 m; deste, segue confrontando com Lote 38, com os seguintes azimute plano e distância:289°29'56.38" e 3.80 m; até o vértice Pt3, de coordenadas N 8802166.39 m e E 749906.28 m; deste, segue confrontando com Lote 04, com os seguintes azimute plano e distância:12°57'14.19" e 21.15 m; até o vértice Pt0, de coordenadas N 8802187.00 m e E 749911.02 m, encerrando esta descrição. Todas as coordenadas aqui descritas estão georreferenciadas ao Sistema Geodésico Brasileiro, e encontram-se representadas no sistema UTM, referenciadas ao Meridiano Central -45, tendo como DATUM SIRGAS 2000 .Todos os azimutes e distâncias, área e perímetro foram calculados no plano de projeção UTM.	05/2021
---	---	---	---------



PREFEITURA  
**XIQUE-XIQUE**  
TRABALHO SÉRIO, FUTURO CERTO.

SECRETARIA DA  
AÇÃO SOCIAL,  
TRABALHO E RENDA

6	<b>PREFEITURA MUNICIPAL DE XIQUE-XIQUE CNPJ Nº 13.880.257/0001-27 EDIFÍCIO JOSÉ PEREGRINO - PRAÇA DOM MÁXIMO, 384 - CENTRO, XIQUE-XIQUE - BA, 47400-000</b>	<b>LOTE 06 (seis) do SETOR 02 (dois) da QUADRA 03 (três)</b> , localizado no Bairro Conjunto Habitacional Raul Teixeira Braga, Xique-Xique/BA, com as seguintes descrição, caracterização e confrontações: Inicia-se a descrição deste perímetro no vértice Pt0, de coordenadas N 8802185.48 m e E 749915.07 m, Datum SIRGAS 2000 com Meridiano Central -45, localizado a Rua Cinquenta e Um, Bairro Conjunto Habitacional Raul Teixeira Braga, deste, segue confrontando com Rua Cinquenta e Um, com os seguintes azimute plano e distância:107°30'11.09" e 4.70 m; até o vértice Pt1, de coordenadas N 8802184.07 m e E 749919.55 m; deste, segue confrontando com Lote 07, com os seguintes azimute plano e distância:193°56'29.64" e 21.24 m; até o vértice Pt2, de coordenadas N 8802163.46 m e E 749914.43 m; deste, segue confrontando com Lotes 37 e 38, com os seguintes azimute plano e distância:290°07'28.24" e 4.85 m; até o vértice Pt3, de coordenadas N 8802165.13 m e E 749909.88 m; deste, segue confrontando com Lote 05, com os seguintes azimute plano e distância:14°18'42.75" e 21.01 m; até o vértice Pt0, de coordenadas N 8802185.48 m e E 749915.07 m, encerrando esta descrição. Todas as coordenadas aqui descritas estão georreferenciadas ao Sistema Geodésico Brasileiro,e encontram-se representadas no sistema UTM, referenciadas ao Meridiano Central -45, tendo como DATUM SIRGAS 2000 .Todos os azimutes e distâncias, área e perímetro foram calculados no plano de projeção UTM.	06/2021
---	---	---	---------



PREFEITURA  
**XIQUE-XIQUE**  
TRABALHO SÉRIO, FUTURO CERTO.

SECRETARIA DA  
AÇÃO SOCIAL,  
TRABALHO E RENDA

7	<b>PREFEITURA MUNICIPAL DE XIQUE-XIQUE CNPJ Nº 13.880.257/0001-27 EDIFÍCIO JOSÉ PEREGRINO - PRAÇA DOM MÁXIMO, 384 - CENTRO, XIQUE-XIQUE - BA, 47400-000</b>	<b>LOTE 07 (sete) do SETOR 02 (dois) da QUADRA 03 (três)</b> , localizado no Bairro Conjunto Habitacional Raul Teixeira Braga, Xique-Xique/BA, com as seguintes descrição, caracterização e confrontações: Inicia-se a descrição deste perímetro no vértice Pt0, de coordenadas N 8802184.23 m e E 749919.60 m, Datum SIRGAS 2000 com Meridiano Central -45, localizado a Rua Cinquenta e Um, Bairro Conjunto Habitacional Raul Teixeira Braga, deste, segue confrontando com Rua Cinquenta e Um, com os seguintes azimute plano e distância:108°21'52.57" e 8.15 m; até o vértice Pt1, de coordenadas N 8802181.66 m e E 749927.33 m; deste, segue confrontando com Lote 08, com os seguintes azimute plano e distância:195°59'8.49" e 21.65 m; até o vértice Pt2, de coordenadas N 8802160.85 m e E 749921.37 m; deste, segue confrontando com Lotes 36 e 37, com os seguintes azimute plano e distância:291°22'10.29" e 2.96 m; até o vértice Pt3, de coordenadas N 8802161.93 m e E 749918.61 m; deste, segue confrontando com Lotes 36 e 37, com os seguintes azimute plano e distância:290°07'20.76" e 4.45 m; até o vértice Pt4, de coordenadas N 8802163.46 m e E 749914.43 m; deste, segue confrontando com Lote 06, com os seguintes azimute plano e distância:13°57'33.50" e 21.41 m; até o vértice Pt0, de coordenadas N 8802184.23 m e E 749919.60 m, encerrando esta descrição. Todas as coordenadas aqui descritas estão georreferenciadas ao Sistema Geodésico Brasileiro, e encontram-se representadas no sistema UTM, referenciadas ao Meridiano Central -45, tendo como DATUM SIRGAS 2000 .Todos os azimutes e distâncias, área e perímetro foram calculados no plano de projeção UTM.	06/2021
---	---	---	---------



PREFEITURA  
**XIQUE-XIQUE**  
TRABALHO SÉRIO, FUTURO CERTO.

SECRETARIA DA  
AÇÃO SOCIAL,  
TRABALHO E RENDA

8	<b>PREFEITURA MUNICIPAL DE XIQUE-XIQUE CNPJ Nº 13.880.257/0001-27 EDIFÍCIO JOSÉ PEREGRINO - PRAÇA DOM MÁXIMO, 384 - CENTRO, XIQUE-XIQUE - BA, 47400-000</b>	<b>LOTE 08 (oito) do SETOR 02 (dois) da QUADRA 03 (três)</b> , localizado no Bairro Conjunto Habitacional Raul Teixeira Braga, Xique-Xique/BA, com as seguintes descrição, caracterização e confrontações: Inicia-se a descrição deste perímetro no vértice Pt0, de coordenadas N 8802182.23 m e E 749927.51 m, Datum SIRGAS 2000 com Meridiano Central -45, localizado a Rua Cinquenta e Um, Bairro Conjunto Habitacional Raul Teixeira Braga, deste, segue confrontando com Rua Cinquenta e Um, com os seguintes azimute plano e distância:106°42'12.42" e 13.57 m; até o vértice Pt1, de coordenadas N 8802178.34 m e E 749940.50 m; deste, segue confrontando com Lote 09, com os seguintes azimute plano e distância:198°39'35.86" e 22.37 m; até o vértice Pt2, de coordenadas N 8802157.14 m e E 749933.35 m; deste, segue confrontando com Lote 36, com os seguintes azimute plano e distância:287°12'11.84" e 12.54 m; até o vértice Pt3, de coordenadas N 8802160.85 m e E 749921.37 m; deste, segue confrontando com Lote 07, com os seguintes azimute plano e distância:16°00'56.12" e 22.25 m; até o vértice Pt0, de coordenadas N 8802182.23 m e E 749927.51 m, encerrando esta descrição. Todas as coordenadas aqui descritas estão georreferenciadas ao Sistema Geodésico Brasileiro, e encontram-se representadas no sistema UTM, referenciadas ao Meridiano Central -45, tendo como DATUM SIRGAS 2000 .Todos os azimutes e distâncias, área e perímetro foram calculados no plano de projeção UTM.	08/2021
---	---	--	---------



PREFEITURA  
**XIQUE-XIQUE**  
TRABALHO SÉRIO, FUTURO CERTO.

SECRETARIA DA  
AÇÃO SOCIAL,  
TRABALHO E RENDA

9	<b>PREFEITURA MUNICIPAL DE XIQUE-XIQUE CNPJ Nº 13.880.257/0001-27 EDIFÍCIO JOSÉ PEREGRINO - PRAÇA DOM MÁXIMO, 384 - CENTRO, XIQUE-XIQUE - BA, 47400-000</b>	<b>LOTE 09 (dois) do SETOR 02 (dois) da QUADRA 03 (três)</b> , localizado no Bairro Conjunto Habitacional Raul Teixeira Braga, Xique-Xique/BA, com as seguintes descrição, caracterização e confrontações: Inicia-se a descrição deste perímetro no vértice Pt0, de coordenadas N 8802178.31 m e E 749940.51 m, Datum SIRGAS 2000 com Meridiano Central -45, localizado a Rua Cinquenta e Um, Bairro Conjunto Habitacional Raul Teixeira Braga, deste, segue confrontando com Rua Cinquenta e Um, com os seguintes azimute plano e distância:107°14'40.31" e 7.13 m; até o vértice Pt1, de coordenadas N 8802176.20 m e E 749947.32 m; deste, segue confrontando com Lote 10, com os seguintes azimute plano e distância:198°24'7.37" e 9.04 m; até o vértice Pt2, de coordenadas N 8802167.63 m e E 749944.46 m; deste, segue confrontando com Lote 10, com os seguintes azimute plano e distância:198°19'51.52" e 13.66 m; até o vértice Pt3, de coordenadas N 8802154.66 m e E 749940.17 m; deste, segue confrontando com Lote 35, com os seguintes azimute plano e distância:289°27'16.92" e 0.70 m; até o vértice Pt4, de coordenadas N 8802154.89 m e E 749939.51 m; deste, segue confrontando com Lote 35, com os seguintes azimute plano e distância:197°31'26.72" e 19.43 m; até o vértice Pt5, de coordenadas N 8802136.36 m e E 749933.66 m; deste, segue confrontando com Rua Cinquenta e Dois, com os seguintes azimute plano e distância:287°05'55.96" e 6.40 m; até o vértice Pt6, de coordenadas N 8802138.25 m e E 749927.54 m; deste, segue confrontando com Lote 36, com os seguintes azimute plano e distância:17°12'37.92" e 13.23 m; até o vértice Pt7, de coordenadas N 8802150.88 m e E 749931.45 m; deste, segue confrontando com Lotes 36 e 08, com os seguintes azimute plano e distância:17°25'38.20" e 8.23 m; até o vértice Pt8, de coordenadas N 8802158.74 m e E 749933.92 m; deste, segue confrontando com Lotes 08, com os seguintes azimute plano e distância:18°37'10.98" e 20.66 m; até o vértice Pt0, de coordenadas N 8802178.31 m e E 749940.51 m, encerrando esta descrição. Todas as coordenadas aqui descritas estão georreferenciadas ao Sistema Geodésico Brasileiro, e encontram-se representadas no sistema UTM, referenciadas ao Meridiano Central - 45, tendo como DATUM SIRGAS 2000 .Todos os azimutes e distâncias, área e perímetro foram calculados no plano de projeção UTM.	09/2021
---	---	--	---------



PREFEITURA  
**XIQUE-XIQUE**  
TRABALHO SÉRIO, FUTURO CERTO.

SECRETARIA DA  
AÇÃO SOCIAL,  
TRABALHO E RENDA

10	<b>PREFEITURA MUNICIPAL DE XIQUE-XIQUE CNPJ Nº 13.880.257/0001-27 EDIFÍCIO JOSÉ PEREGRINO - PRAÇA DOM MÁXIMO, 384 - CENTRO, XIQUE-XIQUE - BA, 47400-000</b>	<b>LOTE 10 (dez) do SETOR 02 (dois) da QUADRA 03 (três)</b> , localizado no Bairro Conjunto Habitacional Raul Teixeira Braga, Xique-Xique/BA, com as seguintes descrição, caracterização e confrontações: Inicia-se a descrição deste perímetro no vértice Pt0, de coordenadas N 8802177.94 m e E 749947.89 m, Datum SIRGAS 2000 com Meridiano Central -45, localizado a Rua Cinquenta e Um, Bairro Conjunto Habitacional Raul Teixeira Braga, deste, segue confrontando com Rua Cinquenta e Um, com os seguintes azimute plano e distância:110°50'40.85" e 24.55 m; até o vértice Pt1, de coordenadas N 8802169.21 m e E 749970.83 m; deste, segue confrontando com Lote 11, com os seguintes azimute plano e distância:199°32'22.64" e 23.30 m; até o vértice Pt2, de coordenadas N 8802147.26 m e E 749963.04 m; deste, segue confrontando com Lotes 32,33 e 34, com os seguintes azimute plano e distância:288°19'54.44" e 14.79 m; até o vértice Pt3, de coordenadas N 8802151.91 m e E 749949.00 m; deste, segue confrontando com Lote 35, com os seguintes azimute plano e distância:287°22'14.75" e 9.23 m; até o vértice Pt4, de coordenadas N 8802154.66 m e E 749940.20 m; deste, segue confrontando com Lote 09, com os seguintes azimute plano e distância:18°17'8.68" e 24.52 m; até o vértice Pt0, de coordenadas N 8802177.94 m e E 749947.89 m, encerrando esta descrição. Todas as coordenadas aqui descritas estão georreferenciadas ao Sistema Geodésico Brasileiro, e encontram-se representadas no sistema UTM, referenciadas ao Meridiano Central -45, tendo como DATUM SIRGAS 2000 .Todos os azimutes e distâncias, área e perímetro foram calculados no plano de projeção UTM.	10/2021
----	---	---	---------





PREFEITURA  
**XIQUE-XIQUE**  
TRABALHO SÉRIO, FUTURO CERTO.

SECRETARIA DA  
AÇÃO SOCIAL,  
TRABALHO E RENDA

11	<b>PREFEITURA MUNICIPAL DE XIQUE-XIQUE CNPJ Nº 13.880.257/0001-27 EDIFÍCIO JOSÉ PEREGRINO - PRAÇA DOM MÁXIMO, 384 - CENTRO, XIQUE-XIQUE - BA, 47400-000</b>	<b>LOTE 11 (onze) do SETOR 02 (dois) da QUADRA 03 (três)</b> , localizado no Bairro Conjunto Habitacional Raul Teixeira Braga, Xique-Xique/BA, com as seguintes descrição, caracterização e confrontações:  Inicia-se a descrição deste perímetro no vértice Pt0, de coordenadas N 8802169.36 m e E 749970.89 m, Datum SIRGAS 2000 com Meridiano Central -45, localizado a Rua Cinquenta e Um, Bairro Conjunto Habitacional Raul Teixeira Braga, deste, segue confrontando com Rua Cinquenta e Um, com os seguintes azimute plano e distância:109°17'2.58" e 11.32 m; até o vértice Pt1, de coordenadas N 8802165.63 m e E 749981.58 m; deste, segue confrontando com Lote 12, com os seguintes azimute plano e distância:201°25'28.83" e 22.61 m; até o vértice Pt2, de coordenadas N 8802144.57 m e E 749973.32 m; deste, segue confrontando com Lote 31, com os seguintes azimute plano e distância:287°08'59.77" e 0.32 m; até o vértice Pt3, de coordenadas N 8802144.67 m e E 749973.02 m; deste, segue confrontando com Lote 30, com os seguintes azimute plano e distância:19°23'59.71" e 0.09 m; até o vértice Pt4, de coordenadas N 8802144.75 m e E 749973.05 m; deste, segue confrontando com Lote 30, com os seguintes azimute plano e distância:285°40'20.13" e 10.28 m; até o vértice Pt5, de coordenadas N 8802147.53 m e E 749963.15 m; deste, segue confrontando com Lote 10, com os seguintes azimute plano e distância:19°32'12.96" e 23.17 m; até o vértice Pt0, de coordenadas N 8802169.36 m e E 749970.89 m, encerrando esta descrição. Todas as coordenadas aqui descritas estão georreferenciadas ao Sistema Geodésico Brasileiro, e encontram-se representadas no sistema UTM, referenciadas ao Meridiano Central -45, tendo como DATUM SIRGAS 2000 .Todos os azimutes e distâncias, área e perímetro foram calculados no plano de projeção UTM.	11/2021
----	---	---	---------



PREFEITURA  
**XIQUE-XIQUE**  
TRABALHO SÉRIO, FUTURO CERTO.

SECRETARIA DA  
AÇÃO SOCIAL,  
TRABALHO E RENDA

12	<b>PREFEITURA MUNICIPAL DE XIQUE-XIQUE CNPJ Nº 13.880.257/0001-27 EDIFÍCIO JOSÉ PEREGRINO - PRAÇA DOM MÁXIMO, 384 - CENTRO, XIQUE-XIQUE - BA, 47400-000</b>	<b>LOTE 12 (doze) do SETOR 02 (dois) da QUADRA 03 (três)</b> , localizado no Bairro Conjunto Habitacional Raul Teixeira Braga, Xique-Xique/BA, com as seguintes descrição, caracterização e confrontações: Inicia-se a descrição deste perímetro no vértice Pt0, de coordenadas N 8802165.63 m e E 749981.58 m, Datum SIRGAS 2000 com Meridiano Central -45, localizado a Rua Cinquenta e Um, Bairro Conjunto Habitacional Raul Teixeira Braga, deste, segue confrontando com Rua Cinquenta e Um, com os seguintes azimute plano e distância:105°03'3.66" e 6.92 m; até o vértice Pt1, de coordenadas N 8802163.83 m e E 749988.27 m; deste, segue confrontando com Lote 13, com os seguintes azimute plano e distância:197°55'43.95" e 22.85 m; até o vértice Pt2, de coordenadas N 8802142.08 m e E 749981.23 m; deste, segue confrontando com Lote 29, com os seguintes azimute plano e distância:287°29'15.22" e 8.29 m; até o vértice Pt3, de coordenadas N 8802144.57 m e E 749973.32 m; deste, segue confrontando com Lote 11, com os seguintes azimute plano e distância:21°07'15.00" e 1.45 m; até o vértice Pt4, de coordenadas N 8802145.93 m e E 749973.85 m; deste, segue confrontando com Lote 11, com os seguintes azimute plano e distância:21°26'18.57" e 21.16 m; até o vértice Pt0, de coordenadas N 8802165.63 m e E 749981.58 m, encerrando esta descrição. Todas as coordenadas aqui descritas estão georreferenciadas ao Sistema Geodésico Brasileiro, e encontram-se representadas no sistema UTM, referenciadas ao Meridiano Central -45, tendo como DATUM SIRGAS 2000 .Todos os azimutes e distâncias, área e perímetro foram calculados no plano de projeção UTM.	12/2021
----	---	--	---------



PREFEITURA  
**XIQUE-XIQUE**  
TRABALHO SÉRIO, FUTURO CERTO.

SECRETARIA DA  
AÇÃO SOCIAL,  
TRABALHO E RENDA

13	<b>PREFEITURA MUNICIPAL DE XIQUE-XIQUE CNPJ Nº 13.880.257/0001-27 EDIFÍCIO JOSÉ PEREGRINO - PRAÇA DOM MÁXIMO, 384 - CENTRO, XIQUE-XIQUE - BA, 47400-000</b>	<b>LOTE 13 (treze) do SETOR 02 (dois) da QUADRA 03 (três)</b> , localizado no Bairro Conjunto Habitacional Raul Teixeira Braga, Xique-Xique/BA, com as seguintes descrição, caracterização e confrontações: Inicia-se a descrição deste perímetro no vértice Pt0, de coordenadas N 8802163.81 m e E 749988.29 m, Datum SIRGAS 2000 com Meridiano Central -45, localizado a Rua Cinquenta e Um, Bairro Conjunto Habitacional Raul Teixeira Braga, deste, segue confrontando com Rua Cinquenta e Um, com os seguintes azimute plano e distância:106°54'5.14" e 5.90 m; até o vértice Pt1, de coordenadas N 8802162.09 m e E 749993.93 m; deste, segue confrontando com Lote 14, com os seguintes azimute plano e distância:198°12'54.97" e 23.04 m; até o vértice Pt2, de coordenadas N 8802140.21 m e E 749986.73 m; deste, segue confrontando com Lotes 28 e 29, com os seguintes azimute plano e distância:289°20'39.67" e 5.80 m; até o vértice Pt3, de coordenadas N 8802142.13 m e E 749981.25 m; deste, segue confrontando com Lote 12, com os seguintes azimute plano e distância:17°58'45.61" e 22.79 m; até o vértice Pt0, de coordenadas N 8802163.81 m e E 749988.29 m, encerrando esta descrição. Todas as coordenadas aqui descritas estão georreferenciadas ao Sistema Geodésico Brasileiro,e encontram-se representadas no sistema UTM, referenciadas ao Meridiano Central -45, tendo como DATUM SIRGAS 2000 .Todos os azimutes e distâncias, área e perímetro foram calculados no plano de projeção UTM.	13/2021
----	---	---	---------



PREFEITURA  
**XIQUE-XIQUE**  
TRABALHO SÉRIO, FUTURO CERTO.

SECRETARIA DA  
AÇÃO SOCIAL,  
TRABALHO E RENDA

14	<b>PREFEITURA MUNICIPAL DE XIQUE-XIQUE CNPJ Nº 13.880.257/0001-27 EDIFÍCIO JOSÉ PEREGRINO - PRAÇA DOM MÁXIMO, 384 - CENTRO, XIQUE-XIQUE - BA, 47400-000</b>	<b>LOTE 14 (quatorze) do SETOR 02 (dois) da QUADRA 03 (três)</b> , localizado no Bairro Conjunto Habitacional Raul Teixeira Braga, Xique-Xique/BA, com as seguintes descrição, caracterização e confrontações: Inicia-se a descrição deste perímetro no vértice Pt0, de coordenadas N 8802162.08 m e E 749993.94 m, Datum SIRGAS 2000 com Meridiano Central -45, localizado a Rua Cinquenta e Um, Bairro Conjunto Habitacional Raul Teixeira Braga, deste, segue confrontando com Rua Cinquenta e Um, com os seguintes azimute plano e distância:107°56'45.87" e 4.42 m; até o vértice Pt1, de coordenadas N 8802160.71 m e E 749998.14 m; deste, segue confrontando com Lote 15, com os seguintes azimute plano e distância:195°51'49.84" e 22.82 m; até o vértice Pt2, de coordenadas N 8802138.76 m e E 749991.90 m; deste, segue confrontando com Lote 27, com os seguintes azimute plano e distância:285°36'29.17" e 5.37 m; até o vértice Pt3, de coordenadas N 8802140.21 m e E 749986.74 m; deste, segue confrontando com Lote 13, com os seguintes azimute plano e distância:18°13'28.27" e 23.03 m; até o vértice Pt0, de coordenadas N 8802162.08 m e E 749993.94 m, encerrando esta descrição. Todas as coordenadas aqui descritas estão georreferenciadas ao Sistema Geodésico Brasileiro, e encontram-se representadas no sistema UTM, referenciadas ao Meridiano Central - 45, tendo como DATUM SIRGAS 2000 .Todos os azimutes e distâncias, área e perímetro foram calculados no plano de projeção UTM.	14/2021
----	---	---	---------



PREFEITURA  
**XIQUE-XIQUE**  
TRABALHO SÉRIO, FUTURO CERTO.

SECRETARIA DA  
AÇÃO SOCIAL,  
TRABALHO E RENDA

15	<p><b>MOISÉS ALVES</b>, brasileiro, casado, maior, aposentado, RG nº 13.898.985-0 SSP/SP, CPF/MF nº 942.140.188-34; Filiação: Nome da Mãe: Ana Alves Nome do Pai: ----- Endereço: residentes e domiciliados na Rua 51, nº 1278, Bairro Conjunto Habitacional Raul Teixeira Braga, Xique-Xique Bahia /BA; Cônjuge: <b>DOMINGA SANTOS ALVES</b>, brasileira, do lar, RG nº 13.898.984-9 SSP/SP, CPF/MF nº 292.511.358-35, pelo regime da <b>comunhão parcial de bens, na vigência da Lei Federal nº 6.015/73.</b></p>	<p><b>LOTE 15 (quinze)</b> do <b>SETOR 02 (dois)</b> da <b>QUADRA 03 (três)</b>, Área: 374.59 m<sup>2</sup>, Perímetro : 78.34 m localizado no Bairro Conjunto Habitacional Raul Teixeira Braga, Xique-Xique/BA, com as seguintes descrição, caracterização e confrontações: Inicia-se a descrição deste perímetro no vértice Pt0, de coordenadas N 8802160.20 m e E 749998.00 m, Datum SIRGAS 2000 com Meridiano Central -45, localizado a Rua Cinquenta e Um, Bairro Conjunto Habitacional Raul Teixeira Braga, deste, segue confrontando com Rua Cinquenta e Um, com os seguintes azimute plano e distância:107°56'52.85" e 17.33 m; até o vértice Pt1, de coordenadas N 8802154.86 m e E 750014.49 m; deste, segue confrontando com Lote 24, com os seguintes azimute plano e distância:199°02'52.58" e 22.78 m; até o vértice Pt2, de coordenadas N 8802133.32 m e E 750007.05 m; deste, segue confrontando com Lotes 24,25 e 26, com os seguintes azimute plano e distância:289°41'24.62" e 16.08 m; até o vértice Pt3, de coordenadas N 8802138.74 m e E 749991.91 m; deste, segue confrontando com Lote 14, com os seguintes azimute plano e distância:15°50'11.21" e 22.31 m; até o vértice Pt0, de coordenadas N 8802160.20 m e E 749998.00 m, encerrando esta descrição. Todas as coordenadas aqui descritas estão georreferenciadas ao Sistema Geodésico Brasileiro, e encontram-se representadas no sistema UTM, referenciadas ao Meridiano Central -45, tendo como DATUM SIRGAS 2000 .Todos os azimutes e distâncias, área e perímetro foram calculados no plano de projeção UTM.</p>	15/2021
----	---	---	---------



PREFEITURA  
**XIQUE-XIQUE**  
TRABALHO SÉRIO, FUTURO CERTO.

SECRETARIA DA  
AÇÃO SOCIAL,  
TRABALHO E RENDA

16	<b>PREFEITURA MUNICIPAL DE XIQUE-XIQUE CNPJ Nº 13.880.257/0001-27 EDIFÍCIO JOSÉ PEREGRINO - PRAÇA DOM MÁXIMO, 384 - CENTRO, XIQUE-XIQUE - BA, 47400-000</b>	<b>LOTE 16 (dezesseis) do SETOR 02 (dois) da QUADRA 03 (três)</b> , localizado no Bairro Conjunto Habitacional Raul Teixeira Braga, Xique-Xique/BA, com as seguintes descrição, caracterização e confrontações: Inicia-se a descrição deste perímetro no vértice Pt0, de coordenadas N 8802154.79 m e E 750014.48 m, Datum SIRGAS 2000 com Meridiano Central -45, localizado a Rua Cinquenta e Um, Bairro Conjunto Habitacional Raul Teixeira Braga, deste, segue confrontando com Rua Cinquenta e um, com os seguintes azimute plano e distância: 108°32'1.50" e 1.02 m; até o vértice Pt1, de coordenadas N 8802154.47 m e E 750015.45 m; deste, segue confrontando com Rua Cinquenta e Um, com os seguintes azimute plano e distância: 14°43'47.67" e 0.98 m; até o vértice Pt2, de coordenadas N 8802155.42 m e E 750015.70 m; deste, segue confrontando com Rua Cinquenta e Um, com os seguintes azimute plano e distância: 108°35'12.23" e 6.33 m; até o vértice Pt3, de coordenadas N 8802153.40 m e E 750021.70 m; deste, segue confrontando com Lote 17, com os seguintes azimute plano e distância: 199°08'6.67" e 23.90 m; até o vértice Pt4, de coordenadas N 8802130.82 m e E 750013.87 m; deste, segue confrontando com Lote 21, com os seguintes azimute plano e distância: 290°42'32.67" e 0.15 m; até o vértice Pt5, de coordenadas N 8802130.88 m e E 750013.73 m; deste, segue confrontando com Lote 22, com os seguintes azimute plano e distância: 19°21'49.66" e 0.13 m; até o vértice Pt6, de coordenadas N 8802131.00 m e E 750013.77 m; deste, segue confrontando com Lotes 22 e 23, com os seguintes azimute plano e distância: 289°30'10.96" e 7.10 m; até o vértice Pt7, de coordenadas N 8802133.37 m e E 750007.08 m; deste, segue confrontando com Lote 15, com os seguintes azimute plano e distância: 19°03'49.58" e 22.67 m; até o vértice Pt0, de coordenadas N 8802154.79 m e E 750014.48 m, encerrando esta descrição. Todas as coordenadas aqui descritas estão georreferenciadas ao Sistema Geodésico Brasileiro, e encontram-se representadas no sistema UTM, referenciadas ao Meridiano Central -45, tendo como DATUM SIRGAS 2000. Todos os azimutes e distâncias, área e perímetro foram calculados no plano de projeção UTM.	16/2021
----	---	---	---------



PREFEITURA  
**XIQUE-XIQUE**  
TRABALHO SÉRIO, FUTURO CERTO.

SECRETARIA DA  
AÇÃO SOCIAL,  
TRABALHO E RENDA

17	<b>PREFEITURA MUNICIPAL DE XIQUE-XIQUE CNPJ Nº 13.880.257/0001-27 EDIFÍCIO JOSÉ PEREGRINO - PRAÇA DOM MÁXIMO, 384 - CENTRO, XIQUE-XIQUE - BA, 47400-000</b>	<b>LOTE 17 (dezesete) do SETOR 02 (dois) da QUADRA 03 (três)</b> , localizado no Bairro Conjunto Habitacional Raul Teixeira Braga, Xique-Xique/BA, com as seguintes descrição, caracterização e confrontações: Inicia-se a descrição deste perímetro no vértice Pt0, de coordenadas N 8802153.50 m e E 750021.74 m, Datum SIRGAS 2000 com Meridiano Central -45, localizado a Rua Cinquenta e Um, Bairro Conjunto Habitacional Raul Teixeira Braga, deste, segue confrontando com Rua Cinquenta e Um, com os seguintes azimute plano e distância: 108°49'23.03" e 7.89 m; até o vértice Pt1, de coordenadas N 8802150.95 m e E 750029.20 m; deste, segue confrontando com Lote 18, com os seguintes azimute plano e distância: 199°03'39.34" e 24.14 m; até o vértice Pt2, de coordenadas N 8802128.14 m e E 750021.32 m; deste, segue confrontando com Lote 21, com os seguintes azimute plano e distância: 289°49'24.40" e 7.92 m; até o vértice Pt3, de coordenadas N 8802130.83 m e E 750013.87 m; deste, segue confrontando com Lote 16, com os seguintes azimute plano e distância: 19°08'3.84" e 24.00 m; até o vértice Pt0, de coordenadas N 8802153.50 m e E 750021.74 m, encerrando esta descrição. Todas as coordenadas aqui descritas estão georreferenciadas ao Sistema Geodésico Brasileiro, e encontram-se representadas no sistema UTM, referenciadas ao Meridiano Central -45, tendo como DATUM SIRGAS 2000. Todos os azimutes e distâncias, área e perímetro foram calculados no plano de projeção UTM.	17/2021
----	---	---	---------



PREFEITURA  
**XIQUE-XIQUE**  
TRABALHO SÉRIO, FUTURO CERTO.

SECRETARIA DA  
AÇÃO SOCIAL,  
TRABALHO E RENDA

18	<b>PREFEITURA MUNICIPAL DE XIQUE-XIQUE CNPJ Nº 13.880.257/0001-27 EDIFÍCIO JOSÉ PEREGRINO - PRAÇA DOM MÁXIMO, 384 - CENTRO, XIQUE-XIQUE - BA, 47400-000</b>	<b>LOTE 18 (dezoito)</b> do <b>SETOR 02 (dois)</b> da <b>QUADRA 03 (três)</b> , localizado no Bairro Conjunto Habitacional Raul Teixeira Braga, Xique-Xique/BA, com as seguintes descrição, caracterização e confrontações: Inicia-se a descrição deste perímetro no vértice Pt0, de coordenadas N 8802150.44 m e E 750029.03 m, Datum SIRGAS 2000 com Meridiano Central -45, localizado a Rua Cinquenta e Um, Bairro Conjunto Habitacional Raul Teixeira Braga, deste, segue confrontando com Rua Cinquenta e Um, com os seguintes azimute plano e distância:106°40'56.23" e 7.51 m; até o vértice Pt1, de coordenadas N 8802148.29 m e E 750036.23 m; deste, segue confrontando com Lote 19, com os seguintes azimute plano e distância:198°37'28.99" e 24.01 m; até o vértice Pt2, de coordenadas N 8802125.53 m e E 750028.56 m; deste, segue confrontando com Lote 21, com os seguintes azimute plano e distância:289°53'37.35" e 7.69 m; até o vértice Pt3, de coordenadas N 8802128.15 m e E 750021.33 m; deste, segue confrontando com Lote 17, com os seguintes azimute plano e distância:19°04'8.76" e 23.59 m; até o vértice Pt0, de coordenadas N 8802150.44 m e E 750029.03 m, encerrando esta descrição. Todas as coordenadas aqui descritas estão georreferenciadas ao Sistema Geodésico Brasileiro, e encontram-se representadas no sistema UTM, referenciadas ao Meridiano Central -45, tendo como DATUM SIRGAS 2000 .Todos os azimutes e distâncias, área e perímetro foram calculados no plano de projeção UTM.	18/2021
----	---	--	---------





PREFEITURA  
**XIQUE-XIQUE**  
TRABALHO SÉRIO, FUTURO CERTO.

SECRETARIA DA  
AÇÃO SOCIAL,  
TRABALHO E RENDA

<p><b>19</b></p>	<p><b>ALBERTINA EVANGELISTA DE JESUS</b>, brasileira, solteira, maior, aposentada, RG nº 13.378.517-36 SSP/BA, CPF/MF nº 042.701.705-06; Filiação: Nome da Mãe: Rosa Amélia de Jesus Nome do Pai: Joaquim Evangelista dos Santos Endereço: residente e domiciliada na Rua 51, nº 1306, Bairro Conjunto Habitacional Raul Teixeira Braga, Xique-Xique Bahia/BA.</p>	<p><b>LOTE 19 (dezenove)</b> do <b>SETOR 0 (zero)</b> da <b>QUADRA 03 (três)</b>, Área: 159.24 m<sup>2</sup>, Perímetro : 57.61 m localizado no Bairro Conjunto Habitacional Raul Teixeira Braga, Xique-Xique/BA, com as seguintes descrição, caracterização e confrontações: Inicia-se a descrição deste perímetro no vértice Pt0, de coordenadas N 8802145.81 m e E 750035.40 m, Datum SIRGAS 2000 com Meridiano Central -45, localizado a Rua Cinquenta e Um, Bairro Conjunto Habitacional Raul Teixeira Braga, deste, segue confrontando com Rua Cinquenta e Um, com os seguintes azimute plano e distância: 109°29'31.46" e 8.00 m; até o vértice Pt1, de coordenadas N 8802143.14 m e E 750042.94 m; deste, segue confrontando com Transversal 04, com os seguintes azimute plano e distância: 201°10'47.60" e 21.37 m; até o vértice Pt2, de coordenadas N 8802123.21 m e E 750035.22 m; deste, segue confrontando com Lote 20, com os seguintes azimute plano e distância: 289°11'47.45" e 7.04 m; até o vértice Pt3, de coordenadas N 8802125.53 m e E 750028.57 m; deste, segue confrontando com Lote 18, com os seguintes azimute plano e distância: 18°36'44.47" e 21.40 m; até o vértice Pt0, de coordenadas N 8802145.81 m e E 750035.40 m, encerrando esta descrição. Todas as coordenadas aqui descritas estão georreferenciadas ao Sistema Geodésico Brasileiro, e encontram-se representadas no sistema UTM, referenciadas ao Meridiano Central -45, tendo como DATUM SIRGAS 2000. Todos os azimutes e distâncias, área e perímetro foram calculados no plano de projeção UTM.</p>	<p>19/2021</p>
------------------	--	--	----------------



PREFEITURA  
**XIQUE-XIQUE**  
TRABALHO SÉRIO, FUTURO CERTO.

SECRETARIA DA  
AÇÃO SOCIAL,  
TRABALHO E RENDA

20	<p><b>VANUZIA ROSENA DOS SANTOS</b>, brasileira, solteira, maior, pescadora, RG nº 09.151.311-10 SSP/BA, CPF/MF nº 026.834.875-84; Filiação: Nome da Mãe: Honorinda Rosena de Brito Nome do Pai: Francisco Pereira dos Santos Endereço: residente e domiciliada na Rua 52, nº 385, Bairro Conjunto Habitacional Raul Teixeira Braga, Xique-Xique Bahia/BA.</p>	<p><b>LOTE 20 (vinte)</b> do <b>SETOR 0 (zero)</b> da <b>QUADRA 03 (três)</b>, Área: 139.59 m<sup>2</sup>, Perímetro : 52.43 m localizado no Bairro Conjunto Habitacional Raul Teixeira Braga, Xique-Xique/BA, com as seguintes descrição, caracterização e confrontações: Inicia-se a descrição deste perímetro no vértice Pt0, de coordenadas N 8802125.60 m e E 750028.34 m, Datum SIRGAS 2000 com Meridiano Central -45, localizado a Rua Cinquenta e Dois, Bairro Conjunto Habitacional Raul Teixeira Braga, deste, segue confrontando com Lote 19, com os seguintes azimute plano e distância:109°15'57.74" e 7.28 m; até o vértice Pt1, de coordenadas N 8802123.20 m e E 750035.21 m; deste, segue confrontando com Transversal 04, com os seguintes azimute plano e distância:200°07'17.84" e 18.77 m; até o vértice Pt2, de coordenadas N 8802105.57 m e E 750028.76 m; deste, segue confrontando com Rua Cinquenta e Dois, com os seguintes azimute plano e distância:288°19'33.01" e 7.65 m; até o vértice Pt3, de coordenadas N 8802107.98 m e E 750021.49 m; deste, segue confrontando com Lote 21, com os seguintes azimute plano e distância:21°14'9.48" e 18.90 m; até o vértice Pt0, de coordenadas N 8802125.60 m e E 750028.34 m, encerrando esta descrição. Todas as coordenadas aqui descritas estão georreferenciadas ao Sistema Geodésico Brasileiro, e encontram-se representadas no sistema UTM, referenciadas ao Meridiano Central -45, tendo como DATUM SIRGAS 2000 .Todos os azimutes e distâncias, área e perímetro foram calculados no plano de projeção UTM.</p>	20/2021
----	--	--	---------



PREFEITURA  
**XIQUE-XIQUE**  
TRABALHO SÉRIO, FUTURO CERTO.

SECRETARIA DA  
AÇÃO SOCIAL,  
TRABALHO E RENDA

21	<p><b>MARIA DE LOURDES RODRIGUES DOS SANTOS</b>, brasileira, solteira, maior, auxiliar de serviços gerais, RG nº 08.767.344-41 SSP/BA, CPF/MF nº 949.011.475-87; Filiação: Nome da Mãe: Delmira Rodrigues dos Santos Nome do Pai: ----- Endereço: residente e domiciliada na Rua 52, nº 86, Bairro Conjunto Habitacional Raul Teixeira Braga, Xique-Xique Bahia/BA.</p>	<p><b>LOTE 21 (vinte e um) do SETOR 02 (dois) da QUADRA 03 (três)</b>, Área: 289.66 m<sup>2</sup>, Perímetro : 68.55 m localizado no Bairro Conjunto Habitacional Raul Teixeira Braga, Xique-Xique/BA, com as seguintes descrição, caracterização e confrontações: Inicia-se a descrição deste perímetro no vértice Pt0, de coordenadas N 8802130.86 m e E 750013.73 m, Datum SIRGAS 2000 com Meridiano Central -45, localizado a Rua Cinquenta e Dois, Bairro Conjunto Habitacional Raul Teixeira Braga, deste, segue confrontando com Lotes 16,17 e 18, com os seguintes azimute plano e distância:109°46'28.37" e 15.53 m; até o vértice Pt1, de coordenadas N 8802125.61 m e E 750028.34 m; deste, segue confrontando com Lote 20, com os seguintes azimute plano e distância:201°23'55.33" e 18.87 m; até o vértice Pt2, de coordenadas N 8802108.04 m e E 750021.45 m; deste, segue confrontando com Rua Cinquenta e Dois, com os seguintes azimute plano e distância:287°42'13.59" e 14.90 m; até o vértice Pt3, de coordenadas N 8802112.57 m e E 750007.26 m; deste, segue confrontando com Lote 22, com os seguintes azimute plano e distância:19°28'54.40" e 19.40 m; até o vértice Pt0, de coordenadas N 8802130.86 m e E 750013.73 m, encerrando esta descrição. Todas as coordenadas aqui descritas estão georreferenciadas ao Sistema Geodésico Brasileiro, e encontram-se representadas no sistema UTM, referenciadas ao Meridiano Central -45, tendo como DATUM SIRGAS 2000 .Todos os azimutes e distâncias, área e perímetro foram calculados no plano de projeção UTM.</p>	21/2021
----	---	---	---------



PREFEITURA  
**XIQUE-XIQUE**  
TRABALHO SÉRIO, FUTURO CERTO.

SECRETARIA DA  
AÇÃO SOCIAL,  
TRABALHO E RENDA

22	<b>PREFEITURA MUNICIPAL DE XIQUE-XIQUE</b> <b>CNPJ Nº 13.880.257/0001-27 EDIFÍCIO JOSÉ</b> <b>PEREGRINO - PRAÇA DOM MÁXIMO, 384 -</b> <b>CENTRO, XIQUE-XIQUE - BA, 47400-000</b>	<b>LOTE 22 (vinte e dois) do SETOR 02</b> <b>(dois) da QUADRA 03 (três), localizado</b> no Bairro Conjunto Habitacional Raul Teixeira Braga, Xique-Xique/BA, com as seguintes descrição, caracterização e confrontações: Inicia-se a descrição deste perímetro no vértice Pt0, de coordenadas N 8802132.40 m e E 750009.80 m, Datum SIRGAS 2000 com Meridiano Central - 45, localizado a Rua Cinquenta e Dois, Bairro Conjunto Habitacional Raul Teixeira Braga, deste, segue confrontando com Lote 16, com os seguintes azimute plano e distância:109°22'53.69" e 4.21 m; até o vértice Pt1, de coordenadas N 8802131.00 m e E 750013.77 m; deste, segue confrontando com Lote 21, com os seguintes azimute plano e distância:199°40'25.72" e 19.63 m; até o vértice Pt2, de coordenadas N 8802112.51 m e E 750007.16 m; deste, segue confrontando com Rua Cinquenta e Dois, com os seguintes azimute plano e distância:288°36'46.53" e 4.26 m; até o vértice Pt3, de coordenadas N 8802113.87 m e E 750003.13 m; deste, segue confrontando com Lote 23, com os seguintes azimute plano e distância:19°49'6.89" e 19.69 m; até o vértice Pt0, de coordenadas N 8802132.40 m e E 750009.80 m, encerrando esta descrição. Todas as coordenadas aqui descritas estão georreferenciadas ao Sistema Geodésico Brasileiro, e encontram-se representadas no sistema UTM, referenciadas ao Meridiano Central -45, tendo como DATUM SIRGAS 2000 .Todos os azimutes e distâncias, área e perímetro foram calculados no plano de projeção UTM.	22/2021
----	---	--	---------



PREFEITURA  
**XIQUE-XIQUE**  
TRABALHO SÉRIO, FUTURO CERTO.

SECRETARIA DA  
AÇÃO SOCIAL,  
TRABALHO E RENDA

23	<b>PREFEITURA MUNICIPAL DE XIQUE-XIQUE CNPJ Nº 13.880.257/0001-27 EDIFÍCIO JOSÉ PEREGRINO - PRAÇA DOM MÁXIMO, 384 - CENTRO, XIQUE-XIQUE - BA, 47400-000</b>	<b>LOTE 23 (vinte e três) do SETOR 02 (dois) da QUADRA 03 (três), localizado no Bairro Conjunto Habitacional Raul Teixeira Braga, Xique-Xique/BA, com as seguintes descrição, caracterização e confrontações: Inicia-se a descrição deste perímetro no vértice Pt0, de coordenadas N 8802133.37 m e E 750007.07 m, Datum SIRGAS 2000 com Meridiano Central - 45, localizado a Rua Cinquenta e Dois, Bairro Conjunto Habitacional Raul Teixeira Braga, deste, segue confrontando com Lote 16, com os seguintes azimute plano e distância:109°36'42.18" e 2.89 m; até o vértice Pt1, de coordenadas N 8802132.40 m e E 750009.80 m; deste, segue confrontando com Lote 22, com os seguintes azimute plano e distância:199°54'15.35" e 19.70 m; até o vértice Pt2, de coordenadas N 8802113.87 m e E 750003.09 m; deste, segue confrontando com Rua Cinquenta e Dois, com os seguintes azimute plano e distância:287°23'45.31" e 3.13 m; até o vértice Pt3, de coordenadas N 8802114.81 m e E 750000.10 m; deste, segue confrontando com Lote 24, com os seguintes azimute plano e distância:20°35'0.33" e 19.83 m; até o vértice Pt0, de coordenadas N 8802133.37 m e E 750007.07 m, encerrando esta descrição. Todas as coordenadas aqui descritas estão georreferenciadas ao Sistema Geodésico Brasileiro, e encontram-se representadas no sistema UTM, referenciadas ao Meridiano Central -45, tendo como DATUM SIRGAS 2000 .Todos os azimutes e distâncias, área e perímetro foram calculados no plano de projeção UTM.</b>	23/2021
----	---	---	---------



PREFEITURA  
**XIQUE-XIQUE**  
TRABALHO SÉRIO, FUTURO CERTO.

SECRETARIA DA  
AÇÃO SOCIAL,  
TRABALHO E RENDA

24	<b>PREFEITURA MUNICIPAL DE XIQUE-XIQUE CNPJ Nº 13.880.257/0001-27 EDIFÍCIO JOSÉ PEREGRINO - PRAÇA DOM MÁXIMO, 384 - CENTRO, XIQUE-XIQUE - BA, 47400-000</b>	<b>LOTE 24 (vinte e quatro) do SETOR 02 (dois) da QUADRA 03 (três), localizado no Bairro Conjunto Habitacional Raul Teixeira Braga, Xique-Xique/BA, com as seguintes descrição, caracterização e confrontações: Inicia-se a descrição deste perímetro no vértice Pt0, de coordenadas N 8802135.57 m e E 750000.72 m, Datum SIRGAS 2000 com Meridiano Central - 45, localizado a Rua Cinquenta e Dois, Bairro Conjunto Habitacional Raul Teixeira Braga, deste, segue confrontando com Lote 15, com os seguintes azimute plano e distância: 109°35'28.54" e 6.72 m; até o vértice Pt1, de coordenadas N 8802133.32 m e E 750007.05 m; deste, segue confrontando com Lote 23, com os seguintes azimute plano e distância: 200°44'32.61" e 19.67 m; até o vértice Pt2, de coordenadas N 8802114.93 m e E 750000.09 m; deste, segue confrontando com Rua Cinquenta e Dois, com os seguintes azimute plano e distância: 287°30'30.42" e 6.67 m; até o vértice Pt3, de coordenadas N 8802116.93 m e E 749993.73 m; deste, segue confrontando com Lote 25, com os seguintes azimute plano e distância: 20°33'18.09" e 19.91 m; até o vértice Pt0, de coordenadas N 8802135.57 m e E 750000.72 m, encerrando esta descrição. Todas as coordenadas aqui descritas estão georreferenciadas ao Sistema Geodésico Brasileiro, e encontram-se representadas no sistema UTM, referenciadas ao Meridiano Central -45, tendo como DATUM SIRGAS 2000. Todos os azimutes e distâncias, área e perímetro foram calculados no plano de projeção UTM.</b>	24/2021
----	---	--	---------



PREFEITURA  
**XIQUE-XIQUE**  
TRABALHO SÉRIO, FUTURO CERTO.

SECRETARIA DA  
AÇÃO SOCIAL,  
TRABALHO E RENDA

25	<b>PREFEITURA MUNICIPAL DE XIQUE-XIQUE CNPJ Nº 13.880.257/0001-27 EDIFÍCIO JOSÉ PEREGRINO - PRAÇA DOM MÁXIMO, 384 - CENTRO, XIQUE-XIQUE - BA, 47400-000</b>	<b>LOTE 25 (vinte e cinco) do SETOR 02 (dois) da QUADRA 03 (três)</b> , localizado no Bairro Conjunto Habitacional Raul Teixeira Braga, Xique-Xique/BA, com as seguintes descrição, caracterização e confrontações: Inicia-se a descrição deste perímetro no vértice Pt0, de coordenadas N 8802136.88 m e E 749997.06 m, Datum SIRGAS 2000 com Meridiano Central - 45, localizado a Rua Cinquenta e Dois, Bairro Conjunto Habitacional Raul Teixeira Braga, deste, segue confrontando com Lote 15, com os seguintes azimute plano e distância: 109°39'32.29" e 3.87 m; até o vértice Pt1, de coordenadas N 8802135.58 m e E 750000.71 m; deste, segue confrontando com Lote 24, com os seguintes azimute plano e distância: 200°44'33.87" e 19.83 m; até o vértice Pt2, de coordenadas N 8802117.03 m e E 749993.69 m; deste, segue confrontando com Rua Cinquenta e Dois, com os seguintes azimute plano e distância: 283°01'48.29" e 2.63 m; até o vértice Pt3, de coordenadas N 8802117.63 m e E 749991.13 m; deste, segue confrontando com Lote 26, com os seguintes azimute plano e distância: 17°08'13.43" e 20.15 m; até o vértice Pt0, de coordenadas N 8802136.88 m e E 749997.06 m, encerrando esta descrição. Todas as coordenadas aqui descritas estão georreferenciadas ao Sistema Geodésico Brasileiro, e encontram-se representadas no sistema UTM, referenciadas ao Meridiano Central -45, tendo como DATUM SIRGAS 2000. Todos os azimutes e distâncias, área e perímetro foram calculados no plano de projeção UTM.	25/2021
----	---	--	---------



PREFEITURA  
**XIQUE-XIQUE**  
TRABALHO SÉRIO, FUTURO CERTO.

SECRETARIA DA  
AÇÃO SOCIAL,  
TRABALHO E RENDA

26	<b>PREFEITURA MUNICIPAL DE XIQUE-XIQUE</b> <b>CNPJ Nº 13.880.257/0001-27 EDIFÍCIO JOSÉ</b> <b>PEREGRINO - PRAÇA DOM MÁXIMO, 384 -</b> <b>CENTRO, XIQUE-XIQUE - BA, 47400-000</b>	<b>LOTE 26 (vinte e seis) do SETOR 02</b> <b>(dois) da QUADRA 03 (três), localizado</b> no Bairro Conjunto Habitacional Raul Teixeira Braga, Xique-Xique/BA, com as seguintes descrição, caracterização e confrontações: Inicia-se a descrição deste perímetro no vértice Pt0, de coordenadas N 8802138.77 m e E 749991.80 m, Datum SIRGAS 2000 com Meridiano Central - 45, localizado a Rua Cinquenta e Dois, Bairro Conjunto Habitacional Raul Teixeira Braga, deste, segue confrontando com Lotes 14 e 15, com os seguintes azimute plano e distância:109°47'57.86" e 5.58 m; até o vértice Pt1, de coordenadas N 8802136.88 m e E 749997.05 m; deste, segue confrontando com Lote 25, com os seguintes azimute plano e distância:197°10'50.73" e 21.50 m; até o vértice Pt2, de coordenadas N 8802116.34 m e E 749990.70 m; deste, segue confrontando com Rua Cinquenta e Dois, com os seguintes azimute plano e distância:287°22'21.26" e 6.06 m; até o vértice Pt3, de coordenadas N 8802118.15 m e E 749984.92 m; deste, segue confrontando com Lote 27, com os seguintes azimute plano e distância:18°27'10.02" e 21.74 m; até o vértice Pt0, de coordenadas N 8802138.77 m e E 749991.80 m, encerrando esta descrição. Todas as coordenadas aqui descritas estão georreferenciadas ao Sistema Geodésico Brasileiro, e encontram-se representadas no sistema UTM, referenciadas ao Meridiano Central -45, tendo como DATUM SIRGAS 2000 .Todos os azimutes e distâncias, área e perímetro foram calculados no plano de projeção UTM.	26/2021
----	---	---	---------





PREFEITURA  
**XIQUE-XIQUE**  
TRABALHO SÉRIO, FUTURO CERTO.

SECRETARIA DA  
AÇÃO SOCIAL,  
TRABALHO E RENDA

27	<b>PREFEITURA MUNICIPAL DE XIQUE-XIQUE CNPJ Nº 13.880.257/0001-27 EDIFÍCIO JOSÉ PEREGRINO - PRAÇA DOM MÁXIMO, 384 - CENTRO, XIQUE-XIQUE - BA, 47400-000</b>	<b>LOTE 27 (vinte e sete) do SETOR 02 (dois) da QUADRA 03 (três), localizado no Bairro Conjunto Habitacional Raul Teixeira Braga, Xique-Xique/BA, com as seguintes descrição, caracterização e confrontações: Inicia-se a descrição deste perímetro no vértice Pt0, de coordenadas N 8802140.20 m e E 749986.70 m, Datum SIRGAS 2000 com Meridiano Central - 45, localizado a Rua Cinquenta e Dois, Bairro Conjunto Habitacional Raul Teixeira Braga, deste, segue confrontando com Lotes 13 e 14, com os seguintes azimute plano e distância:105°31'15.66" e 5.28 m; até o vértice Pt1, de coordenadas N 8802138.78 m e E 749991.79 m; deste, segue confrontando com Lotes 26, com os seguintes azimute plano e distância:198°29'37.03" e 20.28 m; até o vértice Pt2, de coordenadas N 8802119.55 m e E 749985.36 m; deste, segue confrontando com Rua Cinquenta e Dois, com os seguintes azimute plano e distância:290°25'15.90" e 5.67 m; até o vértice Pt3, de coordenadas N 8802121.53 m e E 749980.04 m; deste, segue confrontando com Lote 28, com os seguintes azimute plano e distância:19°37'35.13" e 19.82 m; até o vértice Pt0, de coordenadas N 8802140.20 m e E 749986.70 m, encerrando esta descrição. Todas as coordenadas aqui descritas estão georreferenciadas ao Sistema Geodésico Brasileiro, e encontram-se representadas no sistema UTM, referenciadas ao Meridiano Central -45, tendo como DATUM SIRGAS 2000 .Todos os azimutes e distâncias, área e perímetro foram calculados no plano de projeção UTM.</b>	27/2021
----	---	---	---------



PREFEITURA  
**XIQUE-XIQUE**  
TRABALHO SÉRIO, FUTURO CERTO.

SECRETARIA DA  
AÇÃO SOCIAL,  
TRABALHO E RENDA

28	<b>PREFEITURA MUNICIPAL DE XIQUE-XIQUE</b> <b>CNPJ Nº 13.880.257/0001-27 EDIFÍCIO JOSÉ</b> <b>PEREGRINO - PRAÇA DOM MÁXIMO, 384 -</b> <b>CENTRO, XIQUE-XIQUE - BA, 47400-000</b>	<b>LOTE 28 (vinte e oito) do SETOR 02</b> <b>(dois) da QUADRA 03 (três),</b> localizado no Bairro Conjunto Habitacional Raul Teixeira Braga, Xique-Xique/BA, com as seguintes descrição, caracterização e confrontações: Inicia-se a descrição deste perímetro no vértice Pt0, de coordenadas N 8802141.97 m e E 749981.53 m, Datum SIRGAS 2000 com Meridiano Central -45, localizado a Rua Cinquenta e Dois, Bairro Conjunto Habitacional Raul Teixeira Braga, deste, segue confrontando com Lote 13, com os seguintes azimute plano e distância:108°52'49.62" e 5.45 m; até o vértice Pt1, de coordenadas N 8802140.21 m e E 749986.69 m; deste, segue confrontando com Lote 27, com os seguintes azimute plano e distância:199°39'31.50" e 19.78 m; até o vértice Pt2, de coordenadas N 8802121.58 m e E 749980.03 m; deste, segue confrontando com Rua Cinquenta e Dois, com os seguintes azimute plano e distância:288°35'43.59" e 4.42 m; até o vértice Pt3, de coordenadas N 8802122.99 m e E 749975.84 m; deste, segue confrontando com Lote 29, com os seguintes azimute plano e distância:16°40'27.79" e 19.81 m; até o vértice Pt0, de coordenadas N 8802141.97 m e E 749981.53 m, encerrando esta descrição. Todas as coordenadas aqui descritas estão georreferenciadas ao Sistema Geodésico Brasileiro, e encontram-se representadas no sistema UTM, referenciadas ao Meridiano Central -45, tendo como DATUM SIRGAS 2000 .Todos os azimutes e distâncias, área e perímetro foram calculados no plano de projeção UTM.	28/2021
----	---	---	---------



PREFEITURA  
**XIQUE-XIQUE**  
TRABALHO SÉRIO, FUTURO CERTO.

SECRETARIA DA  
AÇÃO SOCIAL,  
TRABALHO E RENDA

29	<b>PREFEITURA MUNICIPAL DE XIQUE-XIQUE CNPJ Nº 13.880.257/0001-27 EDIFÍCIO JOSÉ PEREGRINO - PRAÇA DOM MÁXIMO, 384 - CENTRO, XIQUE-XIQUE - BA, 47400-000</b>	<b>LOTE 29 (vinte e nove) do SETOR 02 (dois) da QUADRA 03 (três)</b> , localizado no Bairro Conjunto Habitacional Raul Teixeira Braga, Xique-Xique/BA, com as seguintes descrição, caracterização e confrontações: Inicia-se a descrição deste perímetro no vértice Pt0, de coordenadas N 8802144.66 m e E 749973.01 m, Datum SIRGAS 2000 com Meridiano Central -45, localizado a Rua Cinquenta e Dois, Bairro Conjunto Habitacional Raul Teixeira Braga, deste, segue confrontando com Lotes 11,12 e 13, com os seguintes azimute plano e distância:107°32'51.03" e 8.90 m; até o vértice Pt1, de coordenadas N 8802141.98 m e E 749981.51 m; deste, segue confrontando com Lote 28, com os seguintes azimute plano e distância:196°44'57.49" e 19.74 m; até o vértice Pt2, de coordenadas N 8802123.07 m e E 749975.82 m; deste, segue confrontando com Rua Cinquenta e Dois, com os seguintes azimute plano e distância:288°19'38.26" e 9.30 m; até o vértice Pt3, de coordenadas N 8802126.00 m e E 749966.99 m; deste, segue confrontando com Lote 30, com os seguintes azimute plano e distância:17°53'14.16" e 19.62 m; até o vértice Pt0, de coordenadas N 8802144.66 m e E 749973.01 m, encerrando esta descrição. Todas as coordenadas aqui descritas estão georreferenciadas ao Sistema Geodésico Brasileiro, e encontram-se representadas no sistema UTM, referenciadas ao Meridiano Central -45, tendo como DATUM SIRGAS 2000 .Todos os azimutes e distâncias, área e perímetro foram calculados no plano de projeção UTM.	29/2021
----	---	---	---------



PREFEITURA  
**XIQUE-XIQUE**  
TRABALHO SÉRIO, FUTURO CERTO.

SECRETARIA DA  
AÇÃO SOCIAL,  
TRABALHO E RENDA

30	<b>PREFEITURA MUNICIPAL DE XIQUE-XIQUE CNPJ Nº 13.880.257/0001-27 EDIFÍCIO JOSÉ PEREGRINO - PRAÇA DOM MÁXIMO, 384 - CENTRO, XIQUE-XIQUE - BA, 47400-000</b>	<b>LOTE 30 (trinta) do SETOR 02 (dois) da QUADRA 03 (três)</b> , localizado no Bairro Conjunto Habitacional Raul Teixeira Braga, Xique-Xique/BA, com as seguintes descrição, caracterização e confrontações: Inicia-se a descrição deste perímetro no vértice Pt0, de coordenadas N 8802146.26 m e E 749967.65 m, Datum SIRGAS 2000 com Meridiano Central -45, localizado a Rua Cinquenta e Dois, Bairro Conjunto Habitacional Raul Teixeira Braga, deste, segue confrontando com Lote 11, com os seguintes azimute plano e distância:105°38'31.78" e 5.59 m; até o vértice Pt1, de coordenadas N 8802144.75 m e E 749973.03 m; deste, segue confrontando com Lote 29, com os seguintes azimute plano e distância:197°58'49.99" e 20.85 m; até o vértice Pt2, de coordenadas N 8802124.92 m e E 749966.59 m; deste, segue confrontando com Rua Cinquenta e Dois, com os seguintes azimute plano e distância:289°22'56.36" e 5.36 m; até o vértice Pt3, de coordenadas N 8802126.70 m e E 749961.54 m; deste, segue confrontando com Lote 31, com os seguintes azimute plano e distância:17°20'33.73" e 20.49 m; até o vértice Pt0, de coordenadas N 8802146.26 m e E 749967.65 m, encerrando esta descrição. Todas as coordenadas aqui descritas estão georreferenciadas ao Sistema Geodésico Brasileiro, e encontram-se representadas no sistema UTM, referenciadas ao Meridiano Central - 45, tendo como DATUM SIRGAS 2000 .Todos os azimutes e distâncias, área e perímetro foram calculados no plano de projeção UTM.	30/2021
----	---	--	---------



PREFEITURA  
**XIQUE-XIQUE**  
TRABALHO SÉRIO, FUTURO CERTO.

SECRETARIA DA  
AÇÃO SOCIAL,  
TRABALHO E RENDA

31	<b>PREFEITURA MUNICIPAL DE XIQUE-XIQUE CNPJ Nº 13.880.257/0001-27 EDIFÍCIO JOSÉ PEREGRINO - PRAÇA DOM MÁXIMO, 384 - CENTRO, XIQUE-XIQUE - BA, 47400-000</b>	<b>LOTE 31 (trinta e um) do SETOR 02 (dois) da QUADRA 03 (três), localizado no Bairro Conjunto Habitacional Raul Teixeira Braga, Xique-Xique/BA, com as seguintes descrição, caracterização e confrontações: Inicia-se a descrição deste perímetro no vértice Pt0, de coordenadas N 8802147.52 m e E 749963.14 m, Datum SIRGAS 2000 com Meridiano Central -45, localizado a Rua Cinquenta e Dois, Bairro Conjunto Habitacional Raul Teixeira Braga, deste, segue confrontando com Lote 11, com os seguintes azimute plano e distância:105°40'7.39" e 4.67 m; até o vértice Pt1, de coordenadas N 8802146.26 m e E 749967.64 m; deste, segue confrontando com Lote 30, com os seguintes azimute plano e distância:197°19'5.32" e 20.49 m; até o vértice Pt2, de coordenadas N 8802126.69 m e E 749961.54 m; deste, segue confrontando com Rua Cinquenta e Dois, com os seguintes azimute plano e distância:289°56'16.29" e 4.98 m; até o vértice Pt3, de coordenadas N 8802128.39 m e E 749956.85 m; deste, segue confrontando com Lote 32, com os seguintes azimute plano e distância:18°12'10.64" e 20.13 m; até o vértice Pt0, de coordenadas N 8802147.52 m e E 749963.14 m, encerrando esta descrição. Todas as coordenadas aqui descritas estão georreferenciadas ao Sistema Geodésico Brasileiro, e encontram-se representadas no sistema UTM, referenciadas ao Meridiano Central -45, tendo como DATUM SIRGAS 2000 .Todos os azimutes e distâncias, área e perímetro foram calculados no plano de projeção UTM.</b>	31/2021
----	---	--	---------



PREFEITURA  
**XIQUE-XIQUE**  
TRABALHO SÉRIO, FUTURO CERTO.

SECRETARIA DA  
AÇÃO SOCIAL,  
TRABALHO E RENDA

32	<b>PREFEITURA MUNICIPAL DE XIQUE-XIQUE</b> <b>CNPJ Nº 13.880.257/0001-27 EDIFÍCIO JOSÉ PEREGRINO - PRAÇA DOM MÁXIMO, 384 - CENTRO, XIQUE-XIQUE - BA, 47400-000</b>	<b>LOTE 32 (trinta e dois) do SETOR 02 (dois) da QUADRA 03 (três)</b> , localizado no Bairro Conjunto Habitacional Raul Teixeira Braga, Xique-Xique/BA, com as seguintes descrição, caracterização e confrontações: Inicia-se a descrição deste perímetro no vértice Pt0, de coordenadas N 8802149.06 m e E 749957.53 m, Datum SIRGAS 2000 com Meridiano Central - 45, localizado a Rua Cinquenta e Dois, Bairro Conjunto Habitacional Raul Teixeira Braga, deste, segue confrontando com Lote 10, com os seguintes azimute plano e distância: 108°16'31.00" e 5.80 m; até o vértice Pt1, de coordenadas N 8802147.24 m e E 749963.04 m; deste, segue confrontando com Lote 31, com os seguintes azimute plano e distância: 198°15'13.56" e 19.74 m; até o vértice Pt2, de coordenadas N 8802128.49 m e E 749956.85 m; deste, segue confrontando com Rua Cinquenta e Dois, com os seguintes azimute plano e distância: 288°51'53.48" e 5.55 m; até o vértice Pt3, de coordenadas N 8802130.29 m e E 749951.60 m; deste, segue confrontando com Lote 33, com os seguintes azimute plano e distância: 17°31'58.15" e 19.68 m; até o vértice Pt0, de coordenadas N 8802149.06 m e E 749957.53 m, encerrando esta descrição. Todas as coordenadas aqui descritas estão georreferenciadas ao Sistema Geodésico Brasileiro, e encontram-se representadas no sistema UTM, referenciadas ao Meridiano Central -45, tendo como DATUM SIRGAS 2000. Todos os azimutes e distâncias, área e perímetro foram calculados no plano de projeção UTM.	32/2021
----	---	--	---------



PREFEITURA  
**XIQUE-XIQUE**  
TRABALHO SÉRIO, FUTURO CERTO.

SECRETARIA DA  
AÇÃO SOCIAL,  
TRABALHO E RENDA

33	<b>PREFEITURA MUNICIPAL DE XIQUE-XIQUE</b> <b>CNPJ Nº 13.880.257/0001-27 EDIFÍCIO JOSÉ</b> <b>PEREGRINO - PRAÇA DOM MÁXIMO, 384 -</b> <b>CENTRO, XIQUE-XIQUE - BA, 47400-000</b>	<b>LOTE 33 (trinta e três) do SETOR 02</b> <b>(dois) da QUADRA 03 (três),</b> localizado no Bairro Conjunto Habitacional Raul Teixeira Braga, Xique-Xique/BA, com as seguintes descrição, caracterização e confrontações: Inicia-se a descrição deste perímetro no vértice Pt0, de coordenadas N 8802150.56 m e E 749953.01 m, Datum SIRGAS 2000 com Meridiano Central - 45, localizado a Rua Cinquenta e Dois, Bairro Conjunto Habitacional Raul Teixeira Braga, deste, segue confrontando com Lote 10, com os seguintes azimute plano e distância: 108°17'48.76" e 4.75 m; até o vértice Pt1, de coordenadas N 8802149.06 m e E 749957.52 m; deste, segue confrontando com Lote 32, com os seguintes azimute plano e distância: 197°39'14.31" e 20.71 m; até o vértice Pt2, de coordenadas N 8802129.33 m e E 749951.24 m; deste, segue confrontando com Rua Cinquenta e Dois, com os seguintes azimute plano e distância: 290°24'57.11" e 5.04 m; até o vértice Pt3, de coordenadas N 8802131.09 m e E 749946.51 m; deste, segue confrontando com Lote 34, com os seguintes azimute plano e distância: 18°27'34.57" e 20.52 m; até o vértice Pt0, de coordenadas N 8802150.56 m e E 749953.01 m, encerrando esta descrição. Todas as coordenadas aqui descritas estão georreferenciadas ao Sistema Geodésico Brasileiro, e encontram-se representadas no sistema UTM, referenciadas ao Meridiano Central -45, tendo como DATUM SIRGAS 2000. Todos os azimutes e distâncias, área e perímetro foram calculados no plano de projeção UTM.	33/2021
----	---	---	---------



PREFEITURA  
**XIQUE-XIQUE**  
TRABALHO SÉRIO, FUTURO CERTO.

SECRETARIA DA  
AÇÃO SOCIAL,  
TRABALHO E RENDA

34	<b>PREFEITURA MUNICIPAL DE XIQUE-XIQUE</b> <b>CNPJ Nº 13.880.257/0001-27 EDIFÍCIO JOSÉ PEREGRINO - PRAÇA DOM MÁXIMO, 384 - CENTRO, XIQUE-XIQUE - BA, 47400-000</b>	<b>LOTE 34 (trinta e quatro) do SETOR 02 (dois) da QUADRA 03 (três)</b> , localizado no Bairro Conjunto Habitacional Raul Teixeira Braga, Xique-Xique/BA, com as seguintes descrição, caracterização e confrontações: Inicia-se a descrição deste perímetro no vértice Pt0, de coordenadas N 8802151.94 m e E 749948.72 m, Datum SIRGAS 2000 com Meridiano Central -45, localizado a Rua Cinquenta e Dois, Bairro Conjunto Habitacional Raul Teixeira Braga, deste, segue confrontando com Lote 10, com os seguintes azimute plano e distância:107°55'18.70" e 4.50 m; até o vértice Pt1, de coordenadas N 8802150.56 m e E 749953.00 m; deste, segue confrontando com Lote 33, com os seguintes azimute plano e distância:198°34'49.68" e 20.05 m; até o vértice Pt2, de coordenadas N 8802131.56 m e E 749946.62 m; deste, segue confrontando com Rua Cinquenta e Dois, com os seguintes azimute plano e distância:292°23'59.30" e 5.39 m; até o vértice Pt3, de coordenadas N 8802133.61 m e E 749941.63 m; deste, segue confrontando com Lote 35, com os seguintes azimute plano e distância:21°07'46.38" e 19.66 m; até o vértice Pt0, de coordenadas N 8802151.94 m e E 749948.72 m, encerrando esta descrição. Todas as coordenadas aqui descritas estão georreferenciadas ao Sistema Geodésico Brasileiro, e encontram-se representadas no sistema UTM, referenciadas ao Meridiano Central - 45, tendo como DATUM SIRGAS 2000 .Todos os azimutes e distâncias, área e perímetro foram calculados no plano de projeção UTM.	34/2021
----	---	--	---------





PREFEITURA  
**XIQUE-XIQUE**  
TRABALHO SÉRIO, FUTURO CERTO.

SECRETARIA DA  
AÇÃO SOCIAL,  
TRABALHO E RENDA

35	<b>PREFEITURA MUNICIPAL DE XIQUE-XIQUE</b> <b>CNPJ Nº 13.880.257/0001-27 EDIFÍCIO JOSÉ</b> <b>PEREGRINO - PRAÇA DOM MÁXIMO, 384 -</b> <b>CENTRO, XIQUE-XIQUE - BA, 47400-000</b>	<b>LOTE 35 (trinta e cinco) do SETOR 02</b> <b>(dois) da QUADRA 03 (três), localizado</b> no Bairro Conjunto Habitacional Raul Teixeira Braga, Xique-Xique/BA, com as seguintes descrição, caracterização e confrontações: Inicia-se a descrição deste perímetro no vértice Pt0, de coordenadas N 8802154.85 m e E 749939.52 m, Datum SIRGAS 2000 com Meridiano Central - 45, localizado a Rua Cinquenta e Dois, Bairro Conjunto Habitacional Raul Teixeira Braga, deste, segue confrontando com Lotes 09 e 10, com os seguintes azimute plano e distância:107°30'37.46" e 9.62 m; até o vértice Pt1, de coordenadas N 8802151.96 m e E 749948.69 m; deste, segue confrontando com Lote 34, com os seguintes azimute plano e distância:201°07'51.43" e 19.61 m; até o vértice Pt2, de coordenadas N 8802133.67 m e E 749941.62 m; deste, segue confrontando com Rua Cinquenta e Dois, com os seguintes azimute plano e distância:289°04'28.18" e 8.35 m; até o vértice Pt3, de coordenadas N 8802136.40 m e E 749933.73 m; deste, segue confrontando com Lote 09, com os seguintes azimute plano e distância:17°25'31.94" e 19.34 m; até o vértice Pt0, de coordenadas N 8802154.85 m e E 749939.52 m, encerrando esta descrição. Todas as coordenadas aqui descritas estão georreferenciadas ao Sistema Geodésico Brasileiro, e encontram-se representadas no sistema UTM, referenciadas ao Meridiano Central -45, tendo como DATUM SIRGAS 2000 .Todos os azimutes e distâncias, área e perímetro foram calculados no plano de projeção UTM.	35/2021
----	---	---	---------



PREFEITURA  
**XIQUE-XIQUE**  
TRABALHO SÉRIO, FUTURO CERTO.

SECRETARIA DA  
AÇÃO SOCIAL,  
TRABALHO E RENDA

36	<b>PREFEITURA MUNICIPAL DE XIQUE-XIQUE</b> <b>CNPJ Nº 13.880.257/0001-27 EDIFÍCIO JOSÉ</b> <b>PEREGRINO - PRAÇA DOM MÁXIMO, 384 -</b> <b>CENTRO, XIQUE-XIQUE - BA, 47400-000</b>	<b>LOTE 36 (trinta e seis) do SETOR 02 (dois)</b> <b>da QUADRA 03 (três), localizado no Bairro</b> <b>Conjunto Habitacional Raul Teixeira Braga,</b> <b>Xique-Xique/BA, com as seguintes descrição,</b> <b>caracterização e confrontações: Inicia-se a</b> <b>descrição deste perímetro no vértice Pt0, de</b> <b>coordenadas N 8802161.92 m e E 749918.62</b> <b>m, Datum SIRGAS 2000 com Meridiano</b> <b>Central -45, localizado a Rua Cinquenta e</b> <b>Dois, Bairro Conjunto Habitacional Raul</b> <b>Teixeira Braga, deste, segue confrontando</b> <b>com Lote 07, com os seguintes azimute plano</b> <b>e distância:111°15'31.99" e 2.95 m; até o</b> <b>vértice Pt1, de coordenadas N 8802160.84 m e</b> <b>E 749921.37 m; deste, segue confrontando</b> <b>com Lote 08, com os seguintes azimute plano</b> <b>e distância:107°19'2.48" e 12.58 m; até o</b> <b>vértice Pt2, de coordenadas N 8802157.10 m e</b> <b>E 749933.38 m; deste, segue confrontando</b> <b>com Lote 09, com os seguintes azimute plano</b> <b>e distância:197°15'3.13" e 19.72 m; até o</b> <b>vértice Pt3, de coordenadas N 8802138.26 m e</b> <b>E 749927.53 m; deste, segue confrontando</b> <b>com Rua Cinquenta e Dois, com os seguintes</b> <b>azimute plano e distância:286°22'30.80" e</b> <b>2.13 m; até o vértice Pt4, de coordenadas N</b> <b>8802138.86 m e E 749925.48 m; deste, segue</b> <b>confrontando com Rua Cinquenta e Dois, com</b> <b>os seguintes azimute plano e</b> <b>distância:308°18'17.85" e 3.34 m; até o vértice</b> <b>Pt5, de coordenadas N 8802140.93 m e E</b> <b>749922.86 m; deste, segue confrontando com</b> <b>Rua Cinquenta e Dois, com os seguintes</b> <b>azimute plano e distância:239°06'2.29" e 1.31</b> <b>m; até o vértice Pt6, de coordenadas N</b> <b>8802140.26 m e E 749921.74 m; deste, segue</b> <b>confrontando com Rua Cinquenta e Dois, com</b> <b>os seguintes azimute plano e</b> <b>distância:289°26'8.96" e 9.29 m; até o vértice</b> <b>Pt7, de coordenadas N 8802143.35 m e E</b> <b>749912.98 m; deste, segue confrontando com</b> <b>Lote 37, com os seguintes azimute plano e</b> <b>distância:16°53'49.04" e 19.40 m; até o vértice</b> <b>Pt0, de coordenadas N 8802161.92 m e E</b> <b>749918.62 m, encerrando esta descrição.</b> <b>Todas as coordenadas aqui descritas estão</b> <b>georreferenciadas ao Sistema Geodésico</b> <b>Brasileiro, e encontram-se representadas no</b> <b>sistema UTM, referenciadas ao Meridiano</b> <b>Central -45, tendo como DATUM SIRGAS</b> <b>2000 .Todos os azimutes e distâncias, área e</b> <b>perímetro foram calculados no plano de</b> <b>projeção UTM.</b>	36/2021
----	---	--	---------



PREFEITURA  
**XIQUE-XIQUE**  
TRABALHO SÉRIO, FUTURO CERTO.

SECRETARIA DA  
AÇÃO SOCIAL,  
TRABALHO E RENDA

37	<b>PREFEITURA MUNICIPAL DE XIQUE-XIQUE</b> <b>CNPJ Nº 13.880.257/0001-27 EDIFÍCIO JOSÉ</b> <b>PEREGRINO - PRAÇA DOM MÁXIMO, 384 -</b> <b>CENTRO, XIQUE-XIQUE - BA, 47400-000</b>	<b>LOTE 37 (trinta e sete) do SETOR 02 (dois)</b> da <b>QUADRA 03 (três)</b> , localizado no Bairro Conjunto Habitacional Raul Teixeira Braga, Xique-Xique/BA, com as seguintes descrição, caracterização e confrontações: Inicia-se a descrição deste perímetro no vértice Pt0, de coordenadas N 8802164.61 m e E 749911.23 m, Datum SIRGAS 2000 com Meridiano Central -45, localizado a Rua Cinquenta e Dois, Bairro Conjunto Habitacional Raul Teixeira Braga, deste, segue confrontando com Lotes 06 e 07, com os seguintes azimute plano e distância:110°06'0.25" e 7.85 m; até o vértice Pt1, de coordenadas N 8802161.91 m e E 749918.60 m; deste, segue confrontando com Lote 36, com os seguintes azimute plano e distância:196°59'2.48" e 19.39 m; até o vértice Pt2, de coordenadas N 8802143.36 m e E 749912.94 m; deste, segue confrontando com Rua Cinquenta e Dois, com os seguintes azimute plano e distância:287°41'4.49" e 8.33 m; até o vértice Pt3, de coordenadas N 8802145.90 m e E 749904.99 m; deste, segue confrontando com Lote 38, com os seguintes azimute plano e distância:18°24'47.71" e 19.72 m; até o vértice Pt0, de coordenadas N 8802164.61 m e E 749911.23 m, encerrando esta descrição. Todas as coordenadas aqui descritas estão georreferenciadas ao Sistema Geodésico Brasileiro,e encontram-se representadas no sistema UTM, referenciadas ao Meridiano Central - 45, tendo como DATUM SIRGAS 2000 .Todos os azimutes e distâncias, área e perímetro foram calculados no plano de projeção UTM.	37/2021
----	---	---	---------



PREFEITURA  
**XIQUE-XIQUE**  
TRABALHO SÉRIO, FUTURO CERTO.

SECRETARIA DA  
AÇÃO SOCIAL,  
TRABALHO E RENDA

38	<b>PREFEITURA MUNICIPAL DE XIQUE-XIQUE CNPJ Nº 13.880.257/0001-27 EDIFÍCIO JOSÉ PEREGRINO - PRAÇA DOM MÁXIMO, 384 - CENTRO, XIQUE-XIQUE - BA, 47400-000</b>	<b>LOTE 38 (trinta e oito) do SETOR 02 (dois)</b> da <b>QUADRA 03 (três)</b> , localizado no Bairro Conjunto Habitacional Raul Teixeira Braga, Xique-Xique/BA, com as seguintes descrição, caracterização e confrontações: Inicia-se a descrição deste perímetro no vértice Pt0, de coordenadas N 8802166.59 m e E 749905.63 m, Datum SIRGAS 2000 com Meridiano Central -45, localizado a Rua Cinquenta e Dois, Bairro Conjunto Habitacional Raul Teixeira Braga, deste, segue confrontando com Lotes 04,05 e 06, com os seguintes azimute plano e distância:109°28'33.31" e 5.92 m; até o vértice Pt1, de coordenadas N 8802164.62 m e E 749911.21 m; deste, segue confrontando com Lote 37, com os seguintes azimute plano e distância:198°28'45.83" e 21.68 m; até o vértice Pt2, de coordenadas N 8802144.06 m e E 749904.34 m; deste, segue confrontando com Rua Cinquenta e Dois, com os seguintes azimute plano e distância:290°03'29.71" e 5.83 m; até o vértice Pt3, de coordenadas N 8802146.06 m e E 749898.87 m; deste, segue confrontando com Lote 39, com os seguintes azimute plano e distância:18°14'37.39" e 21.62 m; até o vértice Pt0, de coordenadas N 8802166.59 m e E 749905.63 m, encerrando esta descrição. Todas as coordenadas aqui descritas estão georreferenciadas ao Sistema Geodésico Brasileiro, e encontram-se representadas no sistema UTM, referenciadas ao Meridiano Central -45, tendo como DATUM SIRGAS 2000 .Todos os azimutes e distâncias, área e perímetro foram calculados no plano de projeção UTM.	38/2021
----	---	--	---------



PREFEITURA  
**XIQUE-XIQUE**  
TRABALHO SÉRIO, FUTURO CERTO.

SECRETARIA DA  
AÇÃO SOCIAL,  
TRABALHO E RENDA

39	<b>PREFEITURA MUNICIPAL DE XIQUE-XIQUE CNPJ Nº 13.880.257/0001-27 EDIFÍCIO JOSÉ PEREGRINO - PRAÇA DOM MÁXIMO, 384 - CENTRO, XIQUE-XIQUE - BA, 47400-000</b>	<b>LOTE 39 (trinta e nove) do SETOR 02 (dois) da QUADRA 03 (três), localizado no Bairro Conjunto Habitacional Raul Teixeira Braga, Xique-Xique/BA, com as seguintes descrição, caracterização e confrontações: Inicia-se a descrição deste perímetro no vértice Pt0, de coordenadas N 8802168.47 m e E 749900.49 m, Datum SIRGAS 2000 com Meridiano Central -45, localizado a Rua Cinquenta e Dois, Bairro Conjunto Habitacional Raul Teixeira Braga, deste, segue confrontando com Lote 04, com os seguintes azimute plano e distância:110°14'1.37" e 5.47 m; até o vértice Pt1, de coordenadas N 8802166.58 m e E 749905.62 m; deste, segue confrontando com Lote 38, com os seguintes azimute plano e distância:198°20'43.32" e 21.64 m; até o vértice Pt2, de coordenadas N 8802146.04 m e E 749898.81 m; deste, segue confrontando com Rua Cinquenta e Dois, com os seguintes azimute plano e distância:287°35'17.99" e 5.18 m; até o vértice Pt3, de coordenadas N 8802147.61 m e E 749893.87 m; deste, segue confrontando com Lotes 40,41,42 e 43, com os seguintes azimute plano e distância:17°36'2.61" e 21.89 m; até o vértice Pt0, de coordenadas N 8802168.47 m e E 749900.49 m, encerrando esta descrição. Todas as coordenadas aqui descritas estão georreferenciadas ao Sistema Geodésico Brasileiro, e encontram-se representadas no sistema UTM, referenciadas ao Meridiano Central -45, tendo como DATUM SIRGAS 2000 .Todos os azimutes e distâncias, área e perímetro foram calculados no plano de projeção UTM.</b>	39/2021
----	---	--	---------



PREFEITURA  
**XIQUE-XIQUE**  
TRABALHO SÉRIO, FUTURO CERTO.

SECRETARIA DA  
AÇÃO SOCIAL,  
TRABALHO E RENDA

40	<b>PREFEITURA MUNICIPAL DE XIQUE-XIQUE CNPJ Nº 13.880.257/0001-27 EDIFÍCIO JOSÉ PEREGRINO - PRAÇA DOM MÁXIMO, 384 - CENTRO, XIQUE-XIQUE - BA, 47400-000</b>	<b>LOTE 40 (quarenta) do SETOR 02 (dois) da QUADRA 03 (três)</b> , localizado no Bairro Conjunto Habitacional Raul Teixeira Braga, Xique-Xique/BA, com as seguintes descrição, caracterização e confrontações: Inicia-se a descrição deste perímetro no vértice Pt0, de coordenadas N 8802163.24 m e E 749877.42 m, Datum SIRGAS 2000 com Meridiano Central -45, localizado a Rua Cinquenta e Dois, Bairro Conjunto Habitacional Raul Teixeira Braga, deste, segue confrontando com Lote 41, com os seguintes azimute plano e distância:108°17'23.51" e 20.41 m; até o vértice Pt1, de coordenadas N 8802156.83 m e E 749896.79 m; deste, segue confrontando com Lote 39, com os seguintes azimute plano e distância:197°41'34.66" e 10.15 m; até o vértice Pt2, de coordenadas N 8802147.16 m e E 749893.71 m; deste, segue confrontando com Rua Cinquenta e Dois, com os seguintes azimute plano e distância:287°31'54.60" e 8.17 m; até o vértice Pt3, de coordenadas N 8802149.63 m e E 749885.92 m; deste, segue confrontando com Rua Cinquenta e Dois, com os seguintes azimute plano e distância:303°39'41.71" e 3.38 m; até o vértice Pt4, de coordenadas N 8802151.50 m e E 749883.10 m; deste, segue confrontando com Rua Cinquenta e Dois, com os seguintes azimute plano e distância:288°01'48.80" e 8.63 m; até o vértice Pt5, de coordenadas N 8802154.17 m e E 749874.89 m; deste, segue confrontando com Transversal 03, com os seguintes azimute plano e distância:7°58'8.07" e 2.63 m; até o vértice Pt6, de coordenadas N 8802156.78 m e E 749875.26 m; deste, segue confrontando com Transversal 03, com os seguintes azimute plano e distância:18°31'57.73" e 6.81 m; até o vértice Pt0, de coordenadas N 8802163.24 m e E 749877.42 m, encerrando esta descrição. Todas as coordenadas aqui descritas estão georreferenciadas ao Sistema Geodésico Brasileiro,e encontram-se representadas no sistema UTM, referenciadas ao Meridiano Central -45, tendo como DATUM SIRGAS 2000 .Todos os azimutes e distâncias, área e perímetro foram calculados no plano de projeção UTM.	40/2021
----	---	---	---------



PREFEITURA  
**XIQUE-XIQUE**  
TRABALHO SÉRIO, FUTURO CERTO.

SECRETARIA DA  
AÇÃO SOCIAL,  
TRABALHO E RENDA

41	<p><b>MARCIO SANTANA</b>, brasileiro, solteiro, maior, vigilante, RG nº 13.779.707-95 SSP/BA, CPF/MF nº 027.001.545-09; Filiação: Nome da Mãe: Maura Camila Santana Nome do Pai: ----- Endereço: residente e domiciliado na Rua 51, nº 10, Bairro Conjunto Habitacional Raul Teixeira Braga, Xique-Xique Bahia/BA.</p>	<p><b>LOTE 41 (quarenta e um)</b> do <b>SETOR 02 (dois)</b> da <b>QUADRA 03 (três)</b>, Área: 163.66 m², Perímetro: 59.94 m localizado no Bairro Conjunto Habitacional Raul Teixeira Braga, Xique-Xique/BA, com as seguintes descrição, caracterização e confrontações: Inicia-se a descrição deste perímetro no vértice Pt0, de coordenadas N 8802170.49 m e E 749879.69 m, Datum SIRGAS 2000 com Meridiano Central -45, localizado a Rua Cinquenta e Dois, Bairro Conjunto Habitacional Raul Teixeira Braga, deste, segue confrontando com Lote 42, com os seguintes azimute plano e distância:105°59'29.31" e 20.45 m; até o vértice Pt1, de coordenadas N 8802164.85 m e E 749899.35 m; deste, segue confrontando com Lote 39, com os seguintes azimute plano e distância:197°42'4.92" e 8.41 m; até o vértice Pt2, de coordenadas N 8802156.84 m e E 749896.79 m; deste, segue confrontando com Lote 40, com os seguintes azimute plano e distância:288°19'24.73" e 20.52 m; até o vértice Pt3, de coordenadas N 8802163.29 m e E 749877.31 m; deste, segue confrontando com Transversal 03, com os seguintes azimute plano e distância:18°17'46.91" e 7.58 m; até o vértice Pt0, de coordenadas N 8802170.49 m e E 749879.69 m, encerrando esta descrição. Todas as coordenadas aqui descritas estão georreferenciadas ao Sistema Geodésico Brasileiro, e encontram-se representadas no sistema UTM, referenciadas ao Meridiano Central -45, tendo como DATUM SIRGAS 2000 .Todos os azimutes e distâncias, área e perímetro foram calculados no plano de projeção UTM.</p>	41/2021
----	--	--	---------



PREFEITURA  
**XIQUE-XIQUE**  
TRABALHO SÉRIO, FUTURO CERTO.

SECRETARIA DA  
AÇÃO SOCIAL,  
TRABALHO E RENDA

42	<b>PREFEITURA MUNICIPAL DE XIQUE-XIQUE</b> <b>CNPJ Nº 13.880.257/0001-27 EDIFÍCIO JOSÉ</b> <b>PEREGRINO - PRAÇA DOM MÁXIMO, 384 -</b> <b>CENTRO, XIQUE-XIQUE - BA, 47400-000</b>	<b>LOTE 42 (quarenta e dois) do</b> <b>SETOR 02 (dois) da QUADRA 03</b> <b>(três), localizado no Bairro Conjunto</b> <b>Habitacional Raul Teixeira Braga,</b> <b>Xique-Xique/BA, com as seguintes</b> <b>descrição, caracterização e</b> <b>confrontações: Inicia-se a descrição</b> <b>deste perímetro no vértice Pt0, de</b> <b>coordenadas N 8802174.22 m e E</b> <b>749880.43 m, Datum SIRGAS 2000</b> <b>com Meridiano Central -45, localizado</b> <b>a Rua Cinquenta e Dois, Bairro</b> <b>Conjunto Habitacional Raul Teixeira</b> <b>Braga, deste, segue confrontando com</b> <b>Lote 43, com os seguintes azimute</b> <b>plano e distância:107°17'45.32" e</b> <b>20.85 m; até o vértice Pt1, de</b> <b>coordenadas N 8802168.02 m e E</b> <b>749900.34 m; deste, segue</b> <b>confrontando com Lote 39, com os</b> <b>seguintes azimute plano e</b> <b>distância:197°20'2.22" e 3.32 m; até o</b> <b>vértice Pt2, de coordenadas N</b> <b>8802164.86 m e E 749899.35 m;</b> <b>deste, segue confrontando com Lote</b> <b>41, com os seguintes azimute plano e</b> <b>distância:286°06'38.09" e 20.58 m; até</b> <b>o vértice Pt3, de coordenadas N</b> <b>8802170.57 m e E 749879.57 m;</b> <b>deste, segue confrontando com</b> <b>Transversal 03, com os seguintes</b> <b>azimute plano e distância:13°12'2.36"</b> <b>e 3.75 m; até o vértice Pt0, de</b> <b>coordenadas N 8802174.22 m e E</b> <b>749880.43 m, encerrando esta</b> <b>descrição. Todas as coordenadas aqui</b> <b>descritas estão georreferenciadas ao</b> <b>Sistema Geodésico Brasileiro,e</b> <b>encontram-se representadas no sistema</b> <b>UTM, referenciadas ao Meridiano</b> <b>Central -45, tendo como DATUM</b> <b>SIRGAS 2000 .Todos os azimutes e</b> <b>distâncias, área e perímetro foram</b> <b>calculados no plano de projeção UTM.</b>	42/2021
----	---	---	---------





PREFEITURA  
**XIQUE-XIQUE**  
TRABALHO SÉRIO, FUTURO CERTO.

SECRETARIA DA  
AÇÃO SOCIAL,  
TRABALHO E RENDA

43	<b>PREFEITURA MUNICIPAL DE XIQUE-XIQUE CNPJ Nº 13.880.257/0001-27 EDIFÍCIO JOSÉ PEREGRINO - PRAÇA DOM MÁXIMO, 384 - CENTRO, XIQUE-XIQUE - BA, 47400-000</b>	<b>LOTE 43 (quarenta e três) do SETOR 02 (dois) da QUADRA 03 (três), localizado no Bairro Conjunto Habitacional Raul Teixeira Braga, Xique-Xique/BA, com as seguintes descrição, caracterização e confrontações: Inicia-se a descrição deste perímetro no vértice Pt0, de coordenadas N 8802180.94 m e E 749883.46 m, Datum SIRGAS 2000 com Meridiano Central -45, localizado a Rua Cinquenta e Dois, Bairro Conjunto Habitacional Raul Teixeira Braga, deste, segue confrontando com Lotes 01,02 e 03, com os seguintes azimute plano e distância:107°55'10.58" e 19.14; até o vértice Pt1, de coordenadas N 8802175.05 m e E 749901.67 m; deste, segue confrontando com Lote 04, com os seguintes azimute plano e distância:195°26'13.43" e 6.61; até o vértice Pt2, de coordenadas N 8802168.68 m e E 749899.91 m; deste, segue confrontando com Lote 04, com os seguintes azimute plano e distância:109°50'26.27" e 0.62; até o vértice Pt3, de coordenadas N 8802168.47 m e E 749900.49 m; deste, segue confrontando com Lote 39, com os seguintes azimute plano e distância:198°30'9.56" e 0.47; até o vértice Pt4, de coordenadas N 8802168.03 m e E 749900.34 m; deste, segue confrontando com Lote 42, com os seguintes azimute plano e distância:287°38'37.17" e 20.81; até o vértice Pt5, de coordenadas N 8802174.33 m e E 749880.51 m; deste, segue confrontando com Transversal 03, com os seguintes azimute plano e distância:15°34'26.02" e 5.73; até o vértice Pt6, de coordenadas N 8802179.85 m e E 749882.05 m; deste, segue confrontando com Transversal 03, com os seguintes azimute plano e distância:108°22'44.90" e 1.10; até o vértice Pt7, de coordenadas N 8802179.50 m e E 749883.09 m; deste, segue confrontando com Transversal 03, com os seguintes azimute plano e distância:14°24'18.28" e 1.49; até o vértice Pt0, de coordenadas N 8802180.94 m e E 749883.46 m, encerrando esta descrição. Todas as coordenadas aqui descritas estão georreferenciadas ao Sistema Geodésico Brasileiro, e encontram-se representadas no sistema UTM, referenciadas ao Meridiano Central -45, tendo como DATUM SIRGAS 2000 .Todos os azimutes e distâncias, área e perímetro foram calculados no plano de projeção UTM.</b>	43/2021
----	---	---	---------



PREFEITURA  
**XIQUE-XIQUE**  
TRABALHO SÉRIO, FUTURO CERTO.

SECRETARIA DA  
AÇÃO SOCIAL,  
TRABALHO E RENDA

		<p>confrontações: Inicia-se a descrição deste perímetro no vértice Pt0, de coordenadas N 8802136.31 m e E 750063.11 m, Datum SIRGAS 2000 com Meridiano Central -45, localizado a Rua Cinquenta e Um, Bairro Conjunto Habitacional Raul Teixeira Braga, deste, segue confrontando com Rua Cinquenta e Um, com os seguintes azimute plano e distância: 110°02'41.10" e 5.87 m; até o vértice Pt1, de coordenadas N 8802134.30 m e E 750068.62 m; deste, segue confrontando com Lote 03, com os seguintes azimute plano e distância: 200°08'9.47" e 19.77 m; até o vértice Pt2, de coordenadas N 8802115.73 m e E 750061.81 m; deste, segue confrontando com Lote 34, com os seguintes azimute plano e distância: 287°47'43.08" e 6.78 m; até o vértice Pt3, de coordenadas N 8802117.81 m e E 750055.36 m; deste, segue confrontando com Lote 01, com os seguintes azimute plano e distância: 22°43'17.91" e 20.06 m; até o vértice Pt0, de coordenadas N 8802136.31 m e E 750063.11 m, encerrando esta descrição. Todas as coordenadas aqui descritas estão georreferenciadas ao Sistema Geodésico Brasileiro, e encontram-se representadas no sistema UTM, referenciadas ao Meridiano Central -45, tendo como DATUM SIRGAS 2000. Todos os azimutes e distâncias, área e perímetro foram calculados no plano de projeção UTM.</p>	
3	<p><b>PREFEITURA MUNICIPAL DE XIQUE-XIQUE</b> CNPJ Nº 13.880.257/0001-27 <b>EDIFÍCIO JOSÉ PEREGRINO - PRAÇA DOM MÁXIMO, 384 - CENTRO, XIQUE-XIQUE - BA, 47400-000</b></p>	<p><b>LOTE 03 (três) do SETOR 2 (dois) da QUADRA 04 (quatro)</b>, localizado no Bairro Conjunto Habitacional Raul Teixeira Braga, Xique-Xique/BA, com as seguintes descrição, caracterização e confrontações: Inicia-se a descrição</p>	03/2021



PREFEITURA  
**XIQUE-XIQUE**  
TRABALHO SÉRIO, FUTURO CERTO.

SECRETARIA DA  
AÇÃO SOCIAL,  
TRABALHO E RENDA

		<p>deste perímetro no vértice Pt0, de coordenadas N 8802134.07 m e E 750068.54 m, Datum SIRGAS 2000 com Meridiano Central -45, localizado a Rua Cinquenta e Um, Bairro Conjunto Habitacional Raul Teixeira Braga, deste, segue confrontando com Rua Cinquenta e Um, com os seguintes azimute plano e distância: 110°50'42.14" e 3.42 m; até o vértice Pt1, de coordenadas N 8802132.86 m e E 750071.74 m; deste, segue confrontando com Lote 04, com os seguintes azimute plano e distância: 200°23'18.74" e 19.30 m; até o vértice Pt2, de coordenadas N 8802114.76 m e E 750065.01 m; deste, segue confrontando com Lote 33, com os seguintes azimute plano e distância: 286°51'26.37" e 3.34 m; até o vértice Pt3, de coordenadas N 8802115.73 m e E 750061.81 m; deste, segue confrontando com Lote 02, com os seguintes azimute plano e distância: 20°08'55.17" e 19.54 m; até o vértice Pt0, de coordenadas N 8802134.07 m e E 750068.54 m, encerrando esta descrição. Todas as coordenadas aqui descritas estão georreferenciadas ao Sistema Geodésico Brasileiro, e encontram-se representadas no sistema UTM, referenciadas ao Meridiano Central -45, tendo como DATUM SIRGAS 2000. Todos os azimutes e distâncias, área e perímetro foram calculados no plano de projeção UTM.</p>	
<p><b>4</b></p>	<p><b>ELIANA FERREIRA ALVES</b> brasileira, solteira, maior, lavradora, RG nº 16.234.156-32 SSP/BA, CPF/MF nº 064.466.735-40; Filiação: Nome da Mãe: Nilza Ferreira de Souza Nome do Pai: Francisco Alves Endereço: residente e domiciliada na Rua 51, nº 46, Bairro Conjunto Habitacional Raul Teixeira Braga, Xique-Xique Bahia/BA.</p>	<p><b>LOTE 04 (quatro)</b> do <b>SETOR 2 (dois)</b> da <b>QUADRA 04 (quatro)</b>, Área: 204.59 m<sup>2</sup>, Perímetro : 61.89 m localizado no Bairro Conjunto Habitacional Raul Teixeira Braga, Xique-Xique/BA, com as seguintes descrição, caracterização e confrontações: Inicia-se a descrição deste perímetro no vértice Pt0, de coordenadas N 8802134.36 m e E 750072.30 m, Datum</p>	<p>04/2021</p>



PREFEITURA  
**XIQUE-XIQUE**  
TRABALHO SÉRIO, FUTURO CERTO.

SECRETARIA DA  
AÇÃO SOCIAL,  
TRABALHO E RENDA

		<p>SIRGAS 2000 com Meridiano Central - 45, localizado a Rua Cinquenta e Um, Bairro Conjunto Habitacional Raul Teixeira Braga, deste, segue confrontando com Rua Cinquenta e Um, com os seguintes azimute plano e distância: 100°59'19.21" e 7.89 m; até o vértice Pt1, de coordenadas N 8802132.86 m e E 750080.05 m; deste, segue confrontando com Lote 05, com os seguintes azimute plano e distância: 190°01'9.57" e 21.51 m; até o vértice Pt2, de coordenadas N 8802111.68 m e E 750076.31 m; deste, segue confrontando com Lote 32, com os seguintes azimute plano e distância: 283°34'47.28" e 5.47 m; até o vértice Pt3, de coordenadas N 8802112.96 m e E 750070.99 m; deste, segue confrontando com Lote 33, com os seguintes azimute plano e distância: 286°45'21.20" e 6.24 m; até o vértice Pt4, de coordenadas N 8802114.76 m e E 750065.02 m; deste, segue confrontando com Lote 03, com os seguintes azimute plano e distância: 20°23'49.66" e 20.91 m; até o vértice Pt0, de coordenadas N 8802134.36 m e E 750072.30 m, encerrando esta descrição. Todas as coordenadas aqui descritas estão georreferenciadas ao Sistema Geodésico Brasileiro, e encontram-se representadas no sistema UTM, referenciadas ao Meridiano Central -45, tendo como DATUM SIRGAS 2000. Todos os azimutes e distâncias, área e perímetro foram calculados no plano de projeção UTM.</p>	
5	<p><b>AGOSTINHO CAMANDAROBIA DOS SANTOS</b>, brasileiro, solteiro, maior, lavrador, RG nº 13.817.578-04 SSP/BA, CPF/MF nº 022.818.915-26; Filiação: Nome da Mãe: Izabel Ferreira dos Santos Nome do Pai: Francisco Luiz Camandaroba Endereço: residente e domiciliado na Rua 51, nº 87, Bairro Conjunto Habitacional Raul Teixeira Braga, Xique-Xique Bahia/BA.</p>	<p><b>LOTE 05 (cinco) do SETOR 2 (dois) da QUADRA 04 (quatro)</b>, Área: 191.53 m<sup>2</sup>, Perímetro : 61.24 m localizado no Bairro Conjunto Habitacional Raul Teixeira Braga, Xique-Xique/BA, com as seguintes descrição, caracterização e confrontações: Inicia-se a descrição deste perímetro no vértice Pt0, de coordenadas N 8802132.80 m e E 750080.05 m, Datum SIRGAS 2000 com Meridiano Central -45, localizado a Rua Cinquenta e Um, Bairro Conjunto Habitacional Raul Teixeira</p>	05/2021



PREFEITURA  
**XIQUE-XIQUE**  
TRABALHO SÉRIO, FUTURO CERTO.

SECRETARIA DA  
AÇÃO SOCIAL,  
TRABALHO E RENDA

		<p>Braga, deste, segue confrontando com Rua Cinquenta e Um, com os seguintes azimute plano e distância: 101°28'1.48" e 8.92 m; até o vértice Pt1, de coordenadas N 8802131.02 m e E 750088.79 m; deste, segue confrontando com Lote 06, com os seguintes azimute plano e distância: 190°19'55.17" e 21.88 m; até o vértice Pt2, de coordenadas N 8802109.50 m e E 750084.87 m; deste, segue confrontando com Lote 31, com os seguintes azimute plano e distância: 284°16'55.54" e 5.10 m; até o vértice Pt3, de coordenadas N 8802110.76 m e E 750079.92 m; deste, segue confrontando com Lote 32, com os seguintes azimute plano e distância: 284°16'19.20" e 3.71 m; até o vértice Pt4, de coordenadas N 8802111.68 m e E 750076.32 m; deste, segue confrontando com Lote 04, com os seguintes azimute plano e distância: 10°00'33.22" e 21.45 m; até o vértice Pt0, de coordenadas N 8802132.80 m e E 750080.05 m, encerrando esta descrição. Todas as coordenadas aqui descritas estão georreferenciadas ao Sistema Geodésico Brasileiro, e encontram-se representadas no sistema UTM, referenciadas ao Meridiano Central -45, tendo como DATUM SIRGAS 2000. Todos os azimutes e distâncias, área e perímetro foram calculados no plano de projeção UTM.</p>	
6	PREFEITURA MUNICIPAL DE XIQUE-XIQUE CNPJ Nº 13.880.257/0001-27 EDIFÍCIO JOSÉ PEREGRINO - PRAÇA DOM MÁXIMO, 384 - CENTRO, XIQUE-XIQUE - BA, 47400-000	<b>LOTE 06 (seis) do SETOR 2 (dois) da QUADRA 04 (quatro)</b> , localizado no Bairro Conjunto Habitacional Raul Teixeira Braga, Xique-Xique/BA, com as seguintes descrição, caracterização e confrontações: Inicia-se a descrição deste perímetro no vértice Pt0, de coordenadas N 8802131.04 m e E 750088.80 m, Datum SIRGAS 2000 com Meridiano Central -45, localizado a Rua Cinquenta e Um, Bairro Conjunto Habitacional Raul Teixeira Braga, deste, segue confrontando com Rua Cinquenta e Um, com os seguintes azimute plano e distância: 106°11'59.50" e 6.96 m; até o	06/2021



PREFEITURA  
**XIQUE-XIQUE**  
TRABALHO SÉRIO, FUTURO CERTO.

SECRETARIA DA  
**AÇÃO SOCIAL,  
TRABALHO E RENDA**

		<p>vértice Pt1, de coordenadas N 8802129.10 m e E 750095.48 m; deste, segue confrontando com Lote 07, com os seguintes azimute plano e distância:187°28'55.50" e 21.44 m; até o vértice Pt2, de coordenadas N 8802107.84 m e E 750092.69 m; deste, segue confrontando com Lote 30, com os seguintes azimute plano e distância:281°04'54.91" e 8.00 m; até o vértice Pt3, de coordenadas N 8802109.38 m e E 750084.85 m; deste, segue confrontando com Lote 05, com os seguintes azimute plano e distância:10°22'8.56" e 0.12 m; até o vértice Pt4, de coordenadas N 8802109.50 m e E 750084.87 m; deste, segue confrontando com Lote 05, com os seguintes azimute plano e distância:10°20'26.73" e 21.90 m; até o vértice Pt0, de coordenadas N 8802131.04 m e E 750088.80 m, encerrando esta descrição. Todas as coordenadas aqui descritas estão georreferenciadas ao Sistema Geodésico Brasileiro,e encontram-se representadas no sistema UTM, referenciadas ao Meridiano Central -45, tendo como DATUM SIRGAS 2000 .Todos os azimutes e distâncias, área e perímetro foram calculados no plano de projeção UTM.</p>	
7	<p><b>PREFEITURA MUNICIPAL DE XIQUE-XIQUE CNPJ Nº 13.880.257/0001-27 EDIFÍCIO JOSÉ PEREGRINO - PRAÇA DOM MÁXIMO, 384 - CENTRO, XIQUE-XIQUE - BA, 47400-000</b></p>	<p><b>LOTE 07 (sete) do SETOR 2 (dois) da QUADRA 04 (quatro)</b>, localizado no Bairro Conjunto Habitacional Raul Teixeira Braga, Xique-Xique/BA, com as seguintes descrição, caracterização e confrontações: Inicia-se a descrição deste perímetro no vértice Pt0, de coordenadas N 8802129.15 m e E 750095.50 m, Datum SIRGAS 2000 com Meridiano Central -45, localizado a Rua Cinquenta e Um, Bairro Conjunto Habitacional Raul Teixeira Braga, deste, segue confrontando com Rua Cinquenta e Um, com os seguintes azimute plano e distância:102°28'21.39" e 8.12 m; até o vértice Pt1, de coordenadas N 8802127.40 m e E 750103.43 m; deste, segue</p>	07/2021



PREFEITURA  
**XIQUE-XIQUE**  
TRABALHO SÉRIO, FUTURO CERTO.

SECRETARIA DA  
AÇÃO SOCIAL,  
TRABALHO E RENDA

		<p>confrontando com Lote 08, com os seguintes azimute plano e distância: 187°39'51.36" e 23.73 m; até o vértice Pt2, de coordenadas N 8802103.88 m e E 750100.26 m; deste, segue confrontando com Lote 28, com os seguintes azimute plano e distância: 282°27'46.94" e 1.14 m; até o vértice Pt3, de coordenadas N 8802104.12 m e E 750099.15 m; deste, segue confrontando com Lote 29, com os seguintes azimute plano e distância: 281°51'3.86" e 7.22 m; até o vértice Pt4, de coordenadas N 8802105.61 m e E 750092.08 m; deste, segue confrontando com Lote 30, com os seguintes azimute plano e distância: 15°18'8.02" e 2.32 m; até o vértice Pt5, de coordenadas N 8802107.84 m e E 750092.69 m; deste, segue confrontando com Lote 06, com os seguintes azimute plano e distância: 7°29'56.26" e 21.49 m; até o vértice Pt0, de coordenadas N 8802129.15 m e E 750095.50 m, encerrando esta descrição. Todas as coordenadas aqui descritas estão georreferenciadas ao Sistema Geodésico Brasileiro, e encontram-se representadas no sistema UTM, referenciadas ao Meridiano Central -45, tendo como DATUM SIRGAS 2000. Todos os azimutes e distâncias, área e perímetro foram calculados no plano de projeção UTM.</p>	
<p>8</p>	<p><b>PREFEITURA MUNICIPAL DE XIQUE-XIQUE CNPJ Nº 13.880.257/0001-27 EDIFÍCIO JOSÉ PEREGRINO - PRAÇA DOM MÁXIMO, 384 - CENTRO, XIQUE-XIQUE - BA, 47400-000</b></p>	<p><b>LOTE 08 (oito) do SETOR 2 (dois) da QUADRA 04 (quatro)</b>, localizado no Bairro Conjunto Habitacional Raul Teixeira Braga, Xique-Xique/BA, com as seguintes descrição, caracterização e confrontações: Inicia-se a descrição deste perímetro no vértice Pt0, de coordenadas N 8802127.35 m e E 750103.43 m, Datum SIRGAS 2000 com Meridiano Central -45, localizado a Rua Cinquenta e Um, Bairro Conjunto Habitacional Raul Teixeira Braga, deste, segue confrontando com Rua Cinquenta e Um, com os seguintes azimute plano e distância: 107°50'51.66" e 5.65 m; até o vértice Pt1, de coordenadas N 8802125.62 m e E 750108.80 m; deste, segue confrontando com Lote 09, com os seguintes azimute plano e distância: 185°53'2.82" e 23.13 m; até o</p>	<p>08/2021</p>



PREFEITURA  
**XIQUE-XIQUE**  
TRABALHO SÉRIO, FUTURO CERTO.

SECRETARIA DA  
AÇÃO SOCIAL,  
TRABALHO E RENDA

		<p>vértice Pt2, de coordenadas N 8802102.61 m e E 750106.43 m; deste, segue confrontando com Lote 28, com os seguintes azimute plano e distância: 281°36'48.76" e 6.30 m; até o vértice Pt3, de coordenadas N 8802103.88 m e E 750100.26 m; deste, segue confrontando com Lote 07, com os seguintes azimute plano e distância: 7°40'27.38" e 23.69 m; até o vértice Pt0, de coordenadas N 8802127.35 m e E 750103.43 m, encerrando esta descrição. Todas as coordenadas aqui descritas estão georreferenciadas ao Sistema Geodésico Brasileiro, e encontram-se representadas no sistema UTM, referenciadas ao Meridiano Central -45, tendo como DATUM SIRGAS 2000. Todos os azimutes e distâncias, área e perímetro foram calculados no plano de projeção UTM.</p>	
9	<p><b>PREFEITURA MUNICIPAL DE XIQUE-XIQUE</b> CNPJ Nº 13.880.257/0001-27 <b>EDIFÍCIO JOSÉ PEREGRINO - PRAÇA DOM MÁXIMO, 384 - CENTRO, XIQUE-XIQUE - BA, 47400-000</b></p>	<p><b>LOTE 09 (nove) do SETOR 2 (dois) da QUADRA 04 (quatro)</b>, localizado no Bairro Conjunto Habitacional Raul Teixeira Braga, Xique-Xique/BA, com as seguintes descrição, caracterização e confrontações: Inicia-se a descrição deste perímetro no vértice Pt0, de coordenadas N 8802124.55 m e E 750108.70 m, Datum SIRGAS 2000 com Meridiano Central -45, localizado a Rua Cinquenta e Um, Bairro Conjunto Habitacional Raul Teixeira Braga, deste, segue confrontando com Rua Cinquenta e Um, com os seguintes azimute plano e distância: 107°35'7.90" e 12.45 m; até o vértice Pt1, de coordenadas N 8802120.78 m e E 750120.57 m; deste, segue confrontando com Lote 10, com os seguintes azimute plano e distância: 192°02'1.72" e 20.91 m; até</p>	09/2021





PREFEITURA  
**XIQUE-XIQUE**  
TRABALHO SÉRIO, FUTURO CERTO.

SECRETARIA DA  
AÇÃO SOCIAL,  
TRABALHO E RENDA

		<p>o vértice Pt2, de coordenadas N 8802100.33 m e E 750116.21 m; deste, segue confrontando com Lote 27, com os seguintes azimute plano e distância: 283°13'42.43" e 9.24 m; até o vértice Pt3, de coordenadas N 8802102.45 m e E 750107.21 m; deste, segue confrontando com Lote 28, com os seguintes azimute plano e distância: 281°51'24.62" e 0.79 m; até o vértice Pt4, de coordenadas N 8802102.61 m e E 750106.44 m; deste, segue confrontando com Lote 08, com os seguintes azimute plano e distância: 5°53'2.31" e 22.05 m; até o vértice Pt0, de coordenadas N 8802124.55 m e E 750108.70 m, encerrando esta descrição. Todas as coordenadas aqui descritas estão georreferenciadas ao Sistema Geodésico Brasileiro, e encontram-se representadas no sistema UTM, referenciadas ao Meridiano Central - 45, tendo como DATUM SIRGAS 2000. Todos os azimutes e distâncias, área e perímetro foram calculados no plano de projeção UTM.</p>	
<p><b>10</b></p>	<p><b>PREFEITURA MUNICIPAL DE XIQUE-XIQUE</b> CNPJ Nº 13.880.257/0001-27 <b>EDIFÍCIO JOSÉ PEREGRINO - PRAÇA DOM MÁXIMO, 384 - CENTRO, XIQUE-XIQUE - BA, 47400-000</b></p>	<p><b>LOTE 10 (dez) do SETOR 2 (dois) da QUADRA 04 (quatro)</b>, localizado no Bairro Conjunto Habitacional Raul Teixeira Braga, Xique-Xique/BA, com as seguintes descrição, caracterização e confrontações: Inicia-se a descrição deste perímetro no vértice Pt0, de coordenadas N 8802118.84 m e E 750120.15 m, Datum SIRGAS 2000 com Meridiano Central -45, localizado a Rua Cinquenta e Um, Bairro Conjunto Habitacional Raul Teixeira Braga, deste, segue confrontando com Rua Cinquenta e Um, com os seguintes azimute plano e distância: 107°44'11.98" e 9.68 m; até o vértice Pt1, de coordenadas N 8802115.89 m e E 750129.38 m; deste, segue confrontando com Lote 11, com os seguintes azimute plano e distância: 194°56'32.82" e 20.34 m; até o vértice Pt2, de coordenadas N 8802096.23 m e E 750124.13 m;</p>	<p>10/2021</p>



PREFEITURA  
**XIQUE-XIQUE**  
TRABALHO SÉRIO, FUTURO CERTO.

SECRETARIA DA  
AÇÃO SOCIAL,  
TRABALHO E RENDA

		<p>deste, segue confrontando com Lote 26, com os seguintes azimute plano e distância: 285°24'16.34" e 8.67 m; até o vértice Pt3, de coordenadas N 8802098.54 m e E 750115.78 m; deste, segue confrontando com Lote 27, com os seguintes azimute plano e distância: 13°32'52.60" e 1.84 m; até o vértice Pt4, de coordenadas N 8802100.33 m e E 750116.21 m; deste, segue confrontando com Lote 09, com os seguintes azimute plano e distância: 12°01'56.23" e 18.92 m; até o vértice Pt0, de coordenadas N 8802118.84 m e E 750120.15 m, encerrando esta descrição. Todas as coordenadas aqui descritas estão georreferenciadas ao Sistema Geodésico Brasileiro, e encontram-se representadas no sistema UTM, referenciadas ao Meridiano Central - 45, tendo como DATUM SIRGAS 2000. Todos os azimutes e distâncias, área e perímetro foram calculados no plano de projeção UTM.</p>	
<p>11</p>	<p><b>PREFEITURA MUNICIPAL DE XIQUE-XIQUE</b> CNPJ Nº 13.880.257/0001-27 <b>EDIFÍCIO JOSÉ PEREGRINO - PRAÇA DOM MÁXIMO, 384 - CENTRO, XIQUE-XIQUE - BA, 47400-000</b></p>	<p><b>LOTE 11 (onze) do SETOR 2 (dois) da QUADRA 04 (quatro)</b>, localizado no Bairro Conjunto Habitacional Raul Teixeira Braga, Xique-Xique/BA, com as seguintes descrição, caracterização e confrontações: Inicia-se a descrição deste perímetro no vértice Pt0, de coordenadas N 8802115.89 m e E 750129.38 m, Datum SIRGAS 2000 com Meridiano Central -45, localizado a Rua Cinquenta e Um, Bairro Conjunto Habitacional Raul Teixeira Braga, deste, segue confrontando com Rua Cinquenta e Um, com os seguintes azimute plano e distância: 107°10'52.47" e 6.54 m; até o vértice Pt1, de coordenadas N 8802113.95 m e E 750135.63 m; deste, segue confrontando com Lote 12, com os seguintes azimute plano e distância: 196°53'25.37" e 20.26 m; até o vértice Pt2, de coordenadas N 8802094.56 m e E 750129.74 m; deste, segue confrontando com Lote 24, com os seguintes azimute plano e distância: 286°50'43.31" e 1.42 m; até</p>	<p>11/2021</p>



PREFEITURA  
**XIQUE-XIQUE**  
TRABALHO SÉRIO, FUTURO CERTO.

SECRETARIA DA  
AÇÃO SOCIAL,  
TRABALHO E RENDA

		<p>o vértice Pt3, de coordenadas N 8802094.97 m e E 750128.38 m; deste, segue confrontando com Lote 25, com os seguintes azimute plano e distância: 286°30'46.72" e 4.43 m; até o vértice Pt4, de coordenadas N 8802096.23 m e E 750124.13 m; deste, segue confrontando com Lote 10, com os seguintes azimute plano e distância: 14°56'51.31" e 20.34 m; até o vértice Pt0, de coordenadas N 8802115.89 m e E 750129.38 m, encerrando esta descrição. Todas as coordenadas aqui descritas estão georreferenciadas ao Sistema Geodésico Brasileiro, e encontram-se representadas no sistema UTM, referenciadas ao Meridiano Central - 45, tendo como DATUM SIRGAS 2000. Todos os azimutes e distâncias, área e perímetro foram calculados no plano de projeção UTM.</p>	
12	<p><b>PREFEITURA MUNICIPAL DE XIQUE-XIQUE</b> CNPJ Nº 13.880.257/0001-27 <b>EDIFÍCIO JOSÉ PEREGRINO - PRAÇA DOM MÁXIMO, 384 - CENTRO, XIQUE-XIQUE - BA, 47400-000</b></p>	<p><b>LOTE 12 (doze) do SETOR 2 (dois) da QUADRA 04 (quatro)</b>, localizado no Bairro Conjunto Habitacional Raul Teixeira Braga, Xique-Xique/BA, com as seguintes descrição, caracterização e confrontações: Inicia-se a descrição deste perímetro no vértice Pt0, de coordenadas N 8802113.99 m e E 750135.65 m, Datum SIRGAS 2000 com Meridiano Central -45, localizado a Rua Cinquenta e Um, Bairro Conjunto Habitacional Raul Teixeira Braga, deste, segue confrontando com Rua Cinquenta e Um, com os seguintes azimute plano e distância: 105°59'58.42" e 5.25 m; até o vértice Pt1, de coordenadas N 8802112.54 m e E 750140.70 m; deste, segue confrontando com Lote 13, com os seguintes azimute plano e distância: 194°43'24.28" e 20.42 m; até o vértice Pt2, de coordenadas N 8802092.79 m e E 750135.51 m; deste, segue confrontando com Lotes 23 e 24, com os seguintes azimute plano e distância: 287°04'5.52" e 6.03 m; até o vértice Pt3, de coordenadas N 8802094.56 m e E 750129.75 m;</p>	12/2021



PREFEITURA  
**XIQUE-XIQUE**  
TRABALHO SÉRIO, FUTURO CERTO.

SECRETARIA DA  
AÇÃO SOCIAL,  
TRABALHO E RENDA

		<p>deste, segue confrontando com Lote 11, com os seguintes azimute plano e distância: 16°53'35.95" e 20.30 m; até o vértice Pt0, de coordenadas N 8802113.99 m e E 750135.65 m, encerrando esta descrição. Todas as coordenadas aqui descritas estão georreferenciadas ao Sistema Geodésico Brasileiro, e encontram-se representadas no sistema UTM, referenciadas ao Meridiano Central - 45, tendo como DATUM SIRGAS 2000. Todos os azimutes e distâncias, área e perímetro foram calculados no plano de projeção UTM.</p>	
13	<p><b>PREFEITURA MUNICIPAL DE XIQUE-XIQUE</b> CNPJ Nº 13.880.257/0001-27 <b>EDIFÍCIO JOSÉ PEREGRINO - PRAÇA DOM MÁXIMO, 384 - CENTRO, XIQUE-XIQUE - BA, 47400-000</b></p>	<p><b>LOTE 13 (treze) do SETOR 2 (dois) da QUADRA 04 (quatro)</b>, localizado no Bairro Conjunto Habitacional Raul Teixeira Braga, Xique-Xique/BA, com as seguintes descrição, caracterização e confrontações: Inicia-se a descrição deste perímetro no vértice Pt0, de coordenadas N 8802112.90 m e E 750140.79 m, Datum SIRGAS 2000 com Meridiano Central -45, localizado a Rua Cinquenta e Um, Bairro Conjunto Habitacional Raul Teixeira Braga, deste, segue confrontando com Rua Cinquenta e Um, com os seguintes azimute plano e distância: 107°12'59.32" e 7.66 m; até o vértice Pt1, de coordenadas N 8802110.63 m e E 750148.11 m; deste, segue confrontando com Lote 14, com os seguintes azimute plano e distância: 191°41'46.79" e 21.15 m; até o vértice Pt2, de coordenadas N 8802089.92 m e E 750143.82 m; deste, segue confrontando com Lote 22, com os seguintes azimute plano e distância: 286°14'27.54" e 2.56 m; até o vértice Pt3, de coordenadas N 8802090.64 m e E 750141.36 m; deste, segue confrontando com Lote 23, com os seguintes azimute plano e distância: 290°11'12.53" e 6.24 m; até</p>	13/2021



PREFEITURA  
**XIQUE-XIQUE**  
TRABALHO SÉRIO, FUTURO CERTO.

SECRETARIA DA  
AÇÃO SOCIAL,  
TRABALHO E RENDA

		<p>o vértice Pt4, de coordenadas N 8802092.79 m e E 750135.51 m; deste, segue confrontando com Lote 12, com os seguintes azimute plano e distância: 14°43'51.28" e 20.79 m; até o vértice Pt0, de coordenadas N 8802112.90 m e E 750140.79 m, encerrando esta descrição. Todas as coordenadas aqui descritas estão georreferenciadas ao Sistema Geodésico Brasileiro, e encontram-se representadas no sistema UTM, referenciadas ao Meridiano Central - 45, tendo como DATUM SIRGAS 2000. Todos os azimutes e distâncias, área e perímetro foram calculados no plano de projeção UTM.</p>	
14	<p><b>PREFEITURA MUNICIPAL DE XIQUE-XIQUE</b> CNPJ Nº 13.880.257/0001-27 <b>EDIFÍCIO JOSÉ PEREGRINO - PRAÇA DOM MÁXIMO, 384 - CENTRO, XIQUE-XIQUE - BA, 47400-000</b></p>	<p><b>LOTE 14 (quatorze) do SETOR 2 (dois) da QUADRA 04 (quatro)</b>, localizado no Bairro Conjunto Habitacional Raul Teixeira Braga, Xique-Xique/BA, com as seguintes descrição, caracterização e confrontações: Inicia-se a descrição deste perímetro no vértice Pt0, de coordenadas N 8802110.60 m e E 750148.11 m, Datum SIRGAS 2000 com Meridiano Central -45, localizado a Rua Cinquenta e Um, Bairro Conjunto Habitacional Raul Teixeira Braga, deste, segue confrontando com Rua Cinquenta e Um, com os seguintes azimute plano e distância: 110°45'2.96" e 5.29 m; até o vértice Pt1, de coordenadas N 8802108.73 m e E 750153.05 m; deste, segue confrontando com Lote 15, com os seguintes azimute plano e distância: 190°49'10.14" e 20.61 m; até o vértice Pt2, de coordenadas N 8802088.49 m e E 750149.18 m; deste, segue confrontando com Lote 22, com os seguintes azimute plano e distância: 285°00'10.15" e 5.55 m; até o vértice Pt3, de coordenadas N 8802089.92 m e E 750143.82 m; deste, segue confrontando com Lote 13, com os seguintes azimute plano e distância: 11°42'26.28" e 21.12 m; até o vértice Pt0, de coordenadas N</p>	14/2021



PREFEITURA  
**XIQUE-XIQUE**  
TRABALHO SÉRIO, FUTURO CERTO.

SECRETARIA DA  
AÇÃO SOCIAL,  
TRABALHO E RENDA

		<p>8802110.60 m e E 750148.11 m, encerrando esta descrição. Todas as coordenadas aqui descritas estão georreferenciadas ao Sistema Geodésico Brasileiro, e encontram-se representadas no sistema UTM, referenciadas ao Meridiano Central - 45, tendo como DATUM SIRGAS 2000. Todos os azimutes e distâncias, área e perímetro foram calculados no plano de projeção UTM.</p>	
<p><b>15</b></p>	<p><b>MARIA DO SOCORRO DOS REIS DE ARAÚJO</b>, brasileira, divorciada, maior, aposentada, RG nº 02.426.900-09 SSP/BA, CPF/MF nº 296.766.735-87; Filiação: Nome da Mãe: Lourdes Fernandes da Silva Nome do Pai: Ricardino dos Reis Araújo Endereço: residente e domiciliada na Rua 51, nº 1424, Bairro Conjunto Habitacional Raul Teixeira Braga, Xique-Xique Bahia/BA.</p>	<p><b>LOTE 15 (quinze) do SETOR 2 (dois) da QUADRA 04 (quatro),</b> Área: 152.75 m<sup>2</sup>, Perímetro : 59.60 m localizado no Bairro Conjunto Habitacional Raul Teixeira Braga, Xique-Xique/BA, com as seguintes descrição, caracterização e confrontações: Inicia-se a descrição deste perímetro no vértice Pt0, de coordenadas N 8802108.72 m e E 750153.06 m, Datum SIRGAS 2000 com Meridiano Central -45, localizado a Rua Cinquenta e Um, Bairro Conjunto Habitacional Raul Teixeira Braga, deste, segue confrontando com Rua Cinquenta e Um, com os seguintes azimute plano e distância: 108°35'51.70" e 6.06 m; até o vértice Pt1, de coordenadas N 8802106.79 m e E 750158.81 m; deste, segue confrontando com Lote 16, com os seguintes azimute plano e distância: 188°01'7.49" e 22.32 m; até o vértice Pt2, de coordenadas N 8802084.68 m e E 750155.69 m; deste, segue confrontando com Lotes 20 e 21, com os seguintes azimute plano e distância: 277°18'29.19" e 5.94 m; até o vértice Pt3, de coordenadas N 8802085.44 m e E 750149.81 m; deste, segue confrontando com Lote 22, com os seguintes azimute plano e distância: 277°19'43.40" e 1.17 m; até o vértice Pt4, de coordenadas N 8802085.59 m e E 750148.65 m; deste, segue confrontando com Lote 22, com os seguintes azimute plano e distância: 10°31'32.03" e 2.94 m; até o vértice Pt5, de coordenadas N 8802088.48 m e E 750149.19 m; deste, segue</p>	<p>15/2021</p>



PREFEITURA  
**XIQUE-XIQUE**  
TRABALHO SÉRIO, FUTURO CERTO.

SECRETARIA DA  
AÇÃO SOCIAL,  
TRABALHO E RENDA

		confrontando com Lote 14, com os seguintes azimute plano e distância:10°50'58.33" e 20.61 m; até o vértice Pt0, de coordenadas N 8802108.72 m e E 750153.06 m, encerrando esta descrição. Todas as coordenadas aqui descritas estão georreferenciadas ao Sistema Geodésico Brasileiro, e encontram-se representadas no sistema UTM, referenciadas ao Meridiano Central -45, tendo como DATUM SIRGAS 2000 .Todos os azimutes e distâncias, área e perímetro foram calculados no plano de projeção UTM.	
16	<b>PREFEITURA MUNICIPAL DE XIQUE-XIQUE CNPJ Nº 13.880.257/0001-27 EDIFÍCIO JOSÉ PEREGRINO - PRAÇA DOM MÁXIMO, 384 - CENTRO, XIQUE-XIQUE - BA, 47400-000</b>	<b>LOTE 16 (dezesseis) do SETOR 2 (dois) da QUADRA 04 (quatro)</b> , localizado no Bairro Conjunto Habitacional Raul Teixeira Braga, Xique-Xique/BA, com as seguintes descrição, caracterização e confrontações: Inicia-se a descrição deste perímetro no vértice Pt0, de coordenadas N 8802106.74 m e E 750158.81 m, Datum SIRGAS 2000 com Meridiano Central - 45, localizado a Rua Cinquenta e Um, Bairro Conjunto Habitacional Raul Teixeira Braga, deste, segue confrontando com Rua Cinquenta e Um, com os seguintes azimute plano e distância:105°46'37.57" e 13.32 m; até o vértice Pt1, de coordenadas N 8802103.12 m e E 750171.63 m; deste, segue confrontando com Transversal 05, com os seguintes azimute plano e distância:174°31'26.82" e 20.30 m; até o vértice Pt2, de coordenadas N 8802082.91 m e E 750173.56 m; deste, segue confrontando com Lote 17, com os seguintes azimute plano e distância:275°17'48.35" e 5.30 m; até o vértice Pt3, de coordenadas N 8802083.40 m e E 750168.29 m; deste, segue confrontando com Lote 18, com os seguintes azimute plano e distância:276°01'18.32" e 6.50 m; até o vértice Pt4, de coordenadas N 8802084.08 m e E 750161.82 m; deste, segue confrontando com Lote 19, com os seguintes azimute plano e distância:275°38'17.71" e 6.15 m; até o vértice Pt5, de coordenadas N 8802084.68 m e E 750155.70 m; deste, segue confrontando com Lote 20, com os seguintes azimute plano e distância:8°00'51.01" e 22.27 m; até o vértice Pt0, de coordenadas N 8802106.74 m e E 750158.81 m, encerrando esta	16/2021



PREFEITURA  
**XIQUE-XIQUE**  
TRABALHO SÉRIO, FUTURO CERTO.

SECRETARIA DA  
AÇÃO SOCIAL,  
TRABALHO E RENDA

		<p>descrição. Todas as coordenadas aqui descritas estão georreferenciadas ao Sistema Geodésico Brasileiro, e encontram-se representadas no sistema UTM, referenciadas ao Meridiano Central -45, tendo como DATUM SIRGAS 2000 .Todos os azimutes e distâncias, área e perímetro foram calculados no plano de projeção UTM.</p>	
17	<p><b>PREFEITURA MUNICIPAL DE XIQUE-XIQUE CNPJ Nº 13.880.257/0001-27 EDIFÍCIO JOSÉ PEREGRINO - PRAÇA DOM MÁXIMO, 384 - CENTRO, XIQUE-XIQUE - BA, 47400-000</b></p>	<p><b>LOTE 17 (dezesete) do SETOR 2 (dois) da QUADRA 04 (quatro)</b>, localizado no Bairro Conjunto Habitacional Raul Teixeira Braga, Xique-Xique/BA, com as seguintes descrição, caracterização e confrontações: Inicia-se a descrição deste perímetro no vértice Pt0, de coordenadas N 8802083.39 m e E 750168.29 m, Datum SIRGAS 2000 com Meridiano Central -45, localizado a Rua Cinquenta e Dois, Bairro Conjunto Habitacional Raul Teixeira Braga, deste, segue confrontando com Lote 16, com os seguintes azimute plano e distância: 95°16'53.21" e 5.30 m; até o vértice Pt1, de coordenadas N 8802082.90 m e E 750173.56 m; deste, segue confrontando com Transversal 05, com os seguintes azimute plano e distância: 174°25'17.74" e 21.01 m; até o vértice Pt2, de coordenadas N 8802061.99 m e E 750175.61 m; deste, segue confrontando com Rua Cinquenta e Dois, com os seguintes azimute plano e distância: 273°32'13.20" e 6.14 m; até o vértice Pt3, de coordenadas N 8802062.37 m e E 750169.48 m; deste, segue confrontando com Lote 18, com os seguintes azimute plano e distância: 356°45'46.84" e 21.05 m; até o vértice Pt0, de coordenadas N 8802083.39 m e E 750168.29 m, encerrando esta descrição. Todas as coordenadas aqui descritas estão georreferenciadas ao Sistema Geodésico Brasileiro, a partir da estação RBMC de de coordenadas E m e N m, localizada em , e encontram-se representadas no sistema UTM, referenciadas ao Meridiano Central -45, tendo como DATUM SIRGAS 2000 .Todos os azimutes e distâncias, área e perímetro foram calculados no plano de projeção UTM.</p>	17/2021





PREFEITURA  
**XIQUE-XIQUE**  
TRABALHO SÉRIO, FUTURO CERTO.

SECRETARIA DA  
AÇÃO SOCIAL,  
TRABALHO E RENDA

18	<p><b>PREFEITURA MUNICIPAL DE XIQUE-XIQUE CNPJ Nº 13.880.257/0001-27 EDIFÍCIO JOSÉ PEREGRINO - PRAÇA DOM MÁXIMO, 384 - CENTRO, XIQUE-XIQUE - BA, 47400-000</b></p>	<p><b>LOTE 18 (dezoito) do SETOR 2 (dois) da QUADRA 04 (quatro)</b>, localizado no Bairro Conjunto Habitacional Raul Teixeira Braga, Xique-Xique/BA, com as seguintes descrição, caracterização e confrontações: Inicia-se a descrição deste perímetro no vértice Pt0, de coordenadas N 8802084.08 m e E 750161.81 m, Datum SIRGAS 2000 com Meridiano Central - 45, localizado a Rua Cinquenta e Dois, Bairro Conjunto Habitacional Raul Teixeira Braga, deste, segue confrontando com Lote 16, com os seguintes azimute plano e distância: 96°03'21.72" e 6.50 m; até o vértice Pt1, de coordenadas N 8802083.39 m e E 750168.28 m; deste, segue confrontando com Lote 17, com os seguintes azimute plano e distância: 176°45'15.19" e 21.07 m; até o vértice Pt2, de coordenadas N 8802062.35 m e E 750169.48 m; deste, segue confrontando com Rua Cinquenta e Dois, com os seguintes azimute plano e distância: 280°38'27.71" e 10.86 m; até o vértice Pt3, de coordenadas N 8802064.36 m e E 750158.80 m; deste, segue confrontando com Lote 19, com os seguintes azimute plano e distância: 4°01'48.60" e 10.40 m; até o vértice Pt4, de coordenadas N 8802074.74 m e E 750159.53 m; deste, segue confrontando com Lote 19, com os seguintes azimute plano e distância: 13°43'18.83" e 9.61 m; até o vértice Pt0, de coordenadas N 8802084.08 m e E 750161.81 m, encerrando esta descrição. Todas as coordenadas aqui descritas estão georreferenciadas ao Sistema Geodésico Brasileiro, e encontram-se representadas no sistema UTM, referenciadas ao Meridiano Central -45, tendo como DATUM SIRGAS 2000. Todos os azimutes e distâncias, área e</p>	18/2021



PREFEITURA  
**XIQUE-XIQUE**  
TRABALHO SÉRIO, FUTURO CERTO.

SECRETARIA DA  
AÇÃO SOCIAL,  
TRABALHO E RENDA

		perímetro foram calculados no plano de projeção UTM.	
19	<b>PREFEITURA MUNICIPAL DE XIQUE-XIQUE CNPJ Nº 13.880.257/0001-27 EDIFÍCIO JOSÉ PEREGRINO - PRAÇA DOM MÁXIMO, 384 - CENTRO, XIQUE-XIQUE - BA, 47400-000</b>	<b>LOTE 19 (dezenove) do SETOR 2 (dois) da QUADRA 04 (quatro)</b> , localizado no Bairro Conjunto Habitacional Raul Teixeira Braga, Xique-Xique/BA, com as seguintes descrição, caracterização e confrontações: Inicia-se a descrição deste perímetro no vértice Pt0, de coordenadas N 8802084.44 m e E 750158.08 m, Datum SIRGAS 2000 com Meridiano Central -45, localizado a Rua Cinquenta e Dois, Bairro Conjunto Habitacional Raul Teixeira Braga, deste, segue confrontando com Lote 16, com os seguintes azimute plano e distância:95°37'53.97" e 3.75 m; até o vértice Pt1, de coordenadas N 8802084.08 m e E 750161.81 m; deste, segue confrontando com Lote 18, com os seguintes azimute plano e distância:193°44'27.07" e 9.61 m; até o vértice Pt2, de coordenadas N 8802074.74 m e E 750159.53 m; deste, segue confrontando com Lote 18, com os seguintes azimute plano e distância:184°00'51.24" e 10.44 m; até o vértice Pt3, de coordenadas N 8802064.32 m e E 750158.80 m; deste, segue confrontando com Rua Cinquenta e Dois, com os seguintes azimute plano e distância:281°16'35.34" e 5.76 m; até o vértice Pt4, de coordenadas N 8802065.45 m e E 750153.15 m; deste, segue confrontando com Lote 20, com os seguintes azimute plano e distância:14°33'5.93" e 19.63 m; até o vértice Pt0, de coordenadas N 8802084.44 m e E 750158.08 m, encerrando esta descrição. Todas as coordenadas aqui descritas estão georreferenciadas ao Sistema Geodésico Brasileiro,e encontram-se representadas no sistema UTM, referenciadas ao Meridiano Central -45, tendo como DATUM SIRGAS 2000 .Todos os azimutes e distâncias, área e perímetro foram calculados no plano de projeção UTM.	19/2021



PREFEITURA  
**XIQUE-XIQUE**  
TRABALHO SÉRIO, FUTURO CERTO.

SECRETARIA DA  
AÇÃO SOCIAL,  
TRABALHO E RENDA

20	<b>PREFEITURA MUNICIPAL DE XIQUE-XIQUE CNPJ Nº 13.880.257/0001-27 EDIFÍCIO JOSÉ PEREGRINO - PRAÇA DOM MÁXIMO, 384 - CENTRO, XIQUE-XIQUE - BA, 47400-000</b>	<b>LOTE 20 (vinte) do SETOR 2 (dois) da QUADRA 04 (quatro)</b> , localizado no Bairro Conjunto Habitacional Raul Teixeira Braga, Xique-Xique/BA, com as seguintes descrição, caracterização e confrontações: Inicia-se a descrição deste perímetro no vértice Pt0, de coordenadas N 8802084.76 m e E 750155.05 m, Datum SIRGAS 2000 com Meridiano Central - 45, localizado a Rua Cinquenta e Dois, Bairro Conjunto Habitacional Raul Teixeira Braga, deste, segue confrontando com Lote 15, com os seguintes azimute plano e distância:97°18'30.91" e 0.65 m; até o vértice Pt1, de coordenadas N 8802084.68 m e E 750155.70 m; deste, segue confrontando com Lote 16, com os seguintes azimute plano e distância:95°34'12.16" e 2.39 m; até o vértice Pt2, de coordenadas N 8802084.45 m e E 750158.08 m; deste, segue confrontando com Lote 19, com os seguintes azimute plano e distância:194°33'47.97" e 19.64 m; até o vértice Pt3, de coordenadas N 8802065.43 m e E 750153.14 m; deste, segue confrontando com Rua Cinquenta e Dois, com os seguintes azimute plano e distância:278°16'47.03" e 2.71 m; até o vértice Pt4, de coordenadas N 8802065.82 m e E 750150.46 m; deste, segue confrontando com Lote 21, com os seguintes azimute plano e distância:13°37'4.70" e 19.49 m; até o vértice Pt0, de coordenadas N 8802084.76 m e E 750155.05 m, encerrando esta descrição. Todas as coordenadas aqui descritas estão georreferenciadas ao Sistema Geodésico Brasileiro, e encontram-se representadas no sistema UTM, referenciadas ao Meridiano Central -45, tendo como DATUM SIRGAS 2000 .Todos os azimutes e distâncias, área e perímetro foram calculados no plano de projeção UTM.	20/2021



PREFEITURA  
**XIQUE-XIQUE**  
TRABALHO SÉRIO, FUTURO CERTO.

SECRETARIA DA  
AÇÃO SOCIAL,  
TRABALHO E RENDA

21	PREFEITURA MUNICIPAL DE XIQUE-XIQUE CNPJ Nº 13.880.257/0001-27 EDIFÍCIO JOSÉ PEREGRINO - PRAÇA DOM MÁXIMO, 384 - CENTRO, XIQUE-XIQUE - BA, 47400-000	<b>LOTE 21 (vinte e um) do SETOR 2 (dois) da QUADRA 04 (quatro)</b> , localizado no Bairro Conjunto Habitacional Raul Teixeira Braga, Xique-Xique/BA, com as seguintes descrição, caracterização e confrontações: Inicia-se a descrição deste perímetro no vértice Pt0, de coordenadas N 8802085.44 m e E 750149.81 m, Datum SIRGAS 2000 com Meridiano Central -45, localizado a Rua Cinquenta e Dois, Bairro Conjunto Habitacional Raul Teixeira Braga, deste, segue confrontando com Lote 15, com os seguintes azimute plano e distância: 97°20'32.30" e 5.28 m; até o vértice Pt1, de coordenadas N 8802084.76 m e E 750155.04 m; deste, segue confrontando com Lote 20, com os seguintes azimute plano e distância: 193°37'15.38" e 19.56 m; até o vértice Pt2, de coordenadas N 8802065.76 m e E 750150.44 m; deste, segue confrontando com Rua Cinquenta e Dois, com os seguintes azimute plano e distância: 285°10'33.80" e 5.12 m; até o vértice Pt3, de coordenadas N 8802067.10 m e E 750145.50 m; deste, segue confrontando com Lote 22, com os seguintes azimute plano e distância: 13°12'59.00" e 18.84 m; até o vértice Pt0, de coordenadas N 8802085.44 m e E 750149.81 m, encerrando esta descrição. Todas as coordenadas aqui descritas estão georreferenciadas ao Sistema Geodésico Brasileiro, e encontram-se representadas no sistema UTM, referenciadas ao Meridiano Central -45, tendo como DATUM SIRGAS 2000. Todos os azimutes e distâncias, área e perímetro foram calculados no plano de projeção UTM.	21/2021
22	MARCIO ROBERTO DOS SANTOS,	<b>LOTE 22 (vinte e dois) do SETOR 2 (dois) da QUADRA 04 (quatro)</b> , Área: 203.42 m²,	22/2021



PREFEITURA  
**XIQUE-XIQUE**  
TRABALHO SÉRIO, FUTURO CERTO.

SECRETARIA DA  
AÇÃO SOCIAL,  
TRABALHO E RENDA

	<p>brasileiro, solteiro, maior, pescador, RG nº 9.752.524 SSP/PE, CPF/MF nº 839.310.405-00; Filiação: Nome da Mãe: Isabel Raimunda dos Santos Nome do Pai: ----- Endereço: residente e domiciliado na Rua 52, nº 507, Bairro Conjunto Habitacional Raul Teixeira Braga, Xique-Xique Bahia/BA.</p>	<p>Perímetro : 62.39 m localizado no Bairro Conjunto Habitacional Raul Teixeira Braga, Xique-Xique/BA, com as seguintes descrição, caracterização e confrontações: Inicia-se a descrição deste perímetro no vértice Pt0, de coordenadas N 8802090.63 m e E 750141.36 m, Datum SIRGAS 2000 com Meridiano Central -45, localizado a Rua Cinquenta e Dois, Bairro Conjunto Habitacional Raul Teixeira Braga, deste, segue confrontando com Lote 13, com os seguintes azimute plano e distância:106°24'20.51" e 2.56 m; até o vértice Pt1, de coordenadas N 8802089.91 m e E 750143.82 m; deste, segue confrontando com Lote 14, com os seguintes azimute plano e distância:104°55'9.04" e 5.55 m; até o vértice Pt2, de coordenadas N 8802088.48 m e E 750149.18 m; deste, segue confrontando com Lote 15, com os seguintes azimute plano e distância:190°29'34.67" e 2.94 m; até o vértice Pt3, de coordenadas N 8802085.59 m e E 750148.65 m; deste, segue confrontando com Lote 15, com os seguintes azimute plano e distância:97°24'9.59" e 1.17 m; até o vértice Pt4, de coordenadas N 8802085.44 m e E 750149.80 m; deste, segue confrontando com Lote 21, com os seguintes azimute plano e distância:193°13'55.92" e 18.68 m; até o vértice Pt5, de coordenadas N 8802067.25 m e E 750145.53 m; deste, segue confrontando com Rua Cinquenta e Dois, com os seguintes azimute plano e distância:285°18'9.08" e 9.98 m; até o vértice Pt6, de coordenadas N 8802069.89 m e E 750135.90 m; deste, segue confrontando com Lote 23, com os seguintes azimute plano e distância:14°45'43.40" e 21.45 m; até o vértice Pt0, de coordenadas N 8802090.63 m e E 750141.36 m, encerrando esta descrição. Todas as coordenadas aqui descritas estão georreferenciadas ao Sistema Geodésico Brasileiro, e encontram-se representadas no sistema UTM, referenciadas ao Meridiano Central -45, tendo como DATUM SIRGAS 2000 .Todos os azimutes e distâncias, área e perímetro foram calculados no plano de projeção UTM.</p>	
23	<p><b>VALDENICE GERALDA DA COSTA</b>, brasileira, solteira, maior, lavradora, RG nº 09.353.606-20 SSP/BA, CPF/MF nº 013.001.945-37; Filiação: Nome da Mãe: Ormezina Geralda da Costa</p>	<p><b>LOTE 23 (vinte e três) do SETOR 0 (zero) da QUADRA 04 (quatro)</b>, Área: 145.00 m<sup>2</sup>, Perímetro : 56.36 m localizado no Bairro Conjunto</p>	23/2021



PREFEITURA  
**XIQUE-XIQUE**  
TRABALHO SÉRIO, FUTURO CERTO.

SECRETARIA DA  
**AÇÃO SOCIAL,  
TRABALHO E RENDA**

	<p>Nome do Pai: ----- Endereço: residente e domiciliada na Rua 52, nº 493, Bairro Conjunto Habitacional Raul Teixeira Braga, Xique-Xique Bahia/BA.</p>	<p>Habitacional Raul Teixeira Braga, Xique-Xique/BA, com as seguintes descrição, caracterização e confrontações: Inicia-se a descrição deste perímetro no vértice Pt0, de coordenadas N 8802092.97 m e E 750134.92 m, Datum SIRGAS 2000 com Meridiano Central -45, localizado a Rua Cinquenta e Dois, Bairro Conjunto Habitacional Raul Teixeira Braga, deste, segue confrontando com Lote 12, com os seguintes azimute plano e distância: 106°53'19.75" e 0.62 m; até o vértice Pt1, de coordenadas N 8802092.79 m e E 750135.51 m; deste, segue confrontando com Lote 13, com os seguintes azimute plano e distância: 110°12'56.94" e 6.24 m; até o vértice Pt2, de coordenadas N 8802090.63 m e E 750141.36 m; deste, segue confrontando com Lote 22, com os seguintes azimute plano e distância: 194°45'51.56" e 21.39 m; até o vértice Pt3, de coordenadas N 8802069.95 m e E 750135.91 m; deste, segue confrontando com Rua Cinquenta e Dois, com os seguintes azimute plano e distância: 287°22'32.86" e 6.67 m; até o vértice Pt4, de coordenadas N 8802071.95 m e E 750129.55 m; deste, segue confrontando com Lote 24, com os seguintes azimute plano e distância: 14°19'47.58" e 21.70 m; até o vértice Pt0, de coordenadas N 8802092.97 m e E 750134.92 m, encerrando esta descrição. Todas as coordenadas aqui descritas estão georreferenciadas ao Sistema Geodésico Brasileiro, e encontram-se representadas no sistema UTM, referenciadas ao Meridiano Central -45, tendo como DATUM SIRGAS 2000. Todos os azimutes e distâncias, área e perímetro foram calculados no plano de projeção UTM.</p>	
<p><b>24</b></p>	<p><b>ORMEZINA GERALDA DA COSTA</b>, brasileira, viúva, maior, aposentada, RG nº 08.465.318-36 SSP/BA, CPF/MF nº 462.312.425-87; Filiação: Nome da Mãe: Etelvina Macêdo dos Santos Nome do Pai: Antônio Geraldo da Costa Endereço: residente e domiciliada na Rua 52, nº 487,</p>	<p><b>LOTE 24 (vinte e quatro) do SETOR 2 (dois) da QUADRA 04 (quatro)</b>, Área: 144.12 m², Perímetro : 56.78 m localizado no Bairro Conjunto Habitacional Raul Teixeira Braga, Xique-Xique/BA, com as seguintes descrição,</p>	<p>24/2021</p>



PREFEITURA  
**XIQUE-XIQUE**  
TRABALHO SÉRIO, FUTURO CERTO.

SECRETARIA DA  
AÇÃO SOCIAL,  
TRABALHO E RENDA

	<p>Bairro Conjunto Habitacional Raul Teixeira Braga, Xique-Xique Bahia/BA.</p>	<p>caracterização e confrontações: Inicia-se a descrição deste perímetro no vértice Pt0, de coordenadas N 8802094.98 m e E 750128.35 m, Datum SIRGAS 2000 com Meridiano Central -45, localizado a Rua Cinquenta e Dois, Bairro Conjunto Habitacional Raul Teixeira Braga, deste, segue confrontando com Lote 11, com os seguintes azimute plano e distância: 106°52'10.62" e 1.45 m; até o vértice Pt1, de coordenadas N 8802094.56 m e E 750129.74 m; deste, segue confrontando com Lote 12, com os seguintes azimute plano e distância: 107°03'7.15" e 5.41 m; até o vértice Pt2, de coordenadas N 8802092.97 m e E 750134.91 m; deste, segue confrontando com Lote 23, com os seguintes azimute plano e distância: 194°19'49.16" e 21.67 m; até o vértice Pt3, de coordenadas N 8802071.98 m e E 750129.55 m; deste, segue confrontando com Rua Cinquenta e Dois, com os seguintes azimute plano e distância: 284°58'41.31" e 6.46 m; até o vértice Pt4, de coordenadas N 8802073.64 m e E 750123.31 m; deste, segue confrontando com Lote 25, com os seguintes azimute plano e distância: 13°17'24.69" e 21.92 m; até o vértice Pt0, de coordenadas N 8802094.98 m e E 750128.35 m, encerrando esta descrição. Todas as coordenadas aqui descritas estão georreferenciadas ao Sistema Geodésico Brasileiro, e encontram-se representadas no sistema UTM, referenciadas ao Meridiano Central -45, tendo como DATUM SIRGAS 2000. Todos os azimutes e distâncias, área e perímetro foram calculados no plano de projeção UTM.</p>	
<p>25</p>	<p><b>DIVINA GERALDA DA COSTA</b>, brasileira, solteira, maior, lavradora, RG nº 09.151.351-08 SSP/BA, CPF/MF nº 006.302.025-40; Filiação: Nome da Mãe: Ormezina Geralda da Costa Nome do Pai: ----- Endereço: residente e domiciliada na Rua 52, nº 479, Bairro Conjunto Habitacional Raul Teixeira Braga, Xique-Xique Bahia/BA.</p>	<p><b>LOTE 25 (vinte e cinco) do SETOR 02(dois) da QUADRA 04 (quatro)</b>, Área: 82.80 m², Perímetro : 51.37 m localizado no Bairro Conjunto Habitacional Raul Teixeira Braga, Xique-Xique/BA, com as seguintes descrição, caracterização e confrontações: Inicia-se a descrição deste perímetro no vértice Pt0, de coordenadas N 8802096.23 m e E 750124.13 m, Datum</p>	<p>25/2021</p>



PREFEITURA  
**XIQUE-XIQUE**  
TRABALHO SÉRIO, FUTURO CERTO.

SECRETARIA DA  
AÇÃO SOCIAL,  
TRABALHO E RENDA

		<p>SIRGAS 2000 com Meridiano Central -45, localizado a Rua Cinquenta e Dois, Bairro Conjunto Habitacional Raul Teixeira Braga, deste, segue confrontando com Lote 11, com os seguintes azimute plano e distância: 106°33'7.56" e 4.40 m; até o vértice Pt1, de coordenadas N 8802094.98 m e E 750128.35 m; deste, segue confrontando com Lote 24, com os seguintes azimute plano e distância: 193°17'23.98" e 21.88 m; até o vértice Pt2, de coordenadas N 8802073.68 m e E 750123.32 m; deste, segue confrontando com Rua Cinquenta e Dois, com os seguintes azimute plano e distância: 287°38'11.96" e 3.28 m; até o vértice Pt3, de coordenadas N 8802074.67 m e E 750120.20 m; deste, segue confrontando com Lote 26, com os seguintes azimute plano e distância: 10°21'0.35" e 21.91 m; até o vértice Pt0, de coordenadas N 8802096.23 m e E 750124.13 m, encerrando esta descrição. Todas as coordenadas aqui descritas estão georreferenciadas ao Sistema Geodésico Brasileiro, e encontram-se representadas no sistema UTM, referenciadas ao Meridiano Central -45, tendo como DATUM SIRGAS 2000. Todos os azimutes e distâncias, área e perímetro foram calculados no plano de projeção UTM.</p>	
<p>26</p>	<p><b>EVERTON MUNIZ DO NASCIMENTO</b>, brasileiro, solteiro, maior, pedreiro, RG nº 3247041 SSP/BA, CPF/MF nº 470.896.605-91; Filiação: Nome da Mãe: Francisca Muniz do Nascimento Nome do Pai: Lino Malaquias Nunes Endereço: residente e domiciliado na Rua 52, s/n, Bairro Conjunto Habitacional Raul Teixeira Braga, Xique-Xique Bahia/BA.</p>	<p><b>LOTE 26 (vinte e seis) do SETOR 0 (zero) da QUADRA 04 (quatro)</b>, Área: 154.48 m<sup>2</sup>, Perímetro : 57.85 m localizado no Bairro Conjunto Habitacional Raul Teixeira Braga, Xique-Xique/BA, com as seguintes descrição, caracterização e confrontações: Inicia-se a descrição deste perímetro no vértice Pt0, de coordenadas N 8802097.91 m e E 750118.01 m, Datum SIRGAS 2000 com Meridiano Central -45, localizado a Rua Cinquenta e Dois, Bairro Conjunto</p>	<p>26/2021</p>





PREFEITURA  
**XIQUE-XIQUE**  
TRABALHO SÉRIO, FUTURO CERTO.

SECRETARIA DA  
AÇÃO SOCIAL,  
TRABALHO E RENDA

		<p>Habitacional Raul Teixeira Braga, deste, segue confrontando com Lote 10, com os seguintes azimute plano e distância: 105°21'46.64" e 6.35 m; até o vértice Pt1, de coordenadas N 8802096.23 m e E 750124.13 m; deste, segue confrontando com Lote 25, com os seguintes azimute plano e distância: 190°21'47.96" e 21.91 m; até o vértice Pt2, de coordenadas N 8802074.68 m e E 750120.19 m; deste, segue confrontando com Rua Cinquenta e Dois, com os seguintes azimute plano e distância: 285°18'43.03" e 6.53 m; até o vértice Pt3, de coordenadas N 8802076.41 m e E 750113.90 m; deste, segue confrontando com Lote 27, com os seguintes azimute plano e distância: 10°49'42.85" e 21.90 m; até o vértice Pt0, de coordenadas N 8802097.91 m e E 750118.01 m, encerrando esta descrição. Todas as coordenadas aqui descritas estão georreferenciadas ao Sistema Geodésico Brasileiro, e encontram-se representadas no sistema UTM, referenciadas ao Meridiano Central -45, tendo como DATUM SIRGAS 2000. Todos os azimutes e distâncias, área e perímetro foram calculados no plano de projeção UTM.</p>	
27	<p><b>PREFEITURA MUNICIPAL DE XIQUE-XIQUE</b> CNPJ Nº 13.880.257/0001-27 <b>EDIFÍCIO JOSÉ PEREGRINO - PRAÇA DOM MÁXIMO, 384 - CENTRO, XIQUE-XIQUE - BA, 47400-000</b></p>	<p><b>LOTE 27 (vinte e sete) do SETOR 02 (dois) da QUADRA 04 (quatro)</b>, localizado no Bairro Conjunto Habitacional Raul Teixeira Braga, Xique-Xique/BA, com as seguintes descrição, caracterização e confrontações: Inicia-se a descrição deste perímetro no vértice Pt0, de coordenadas N 8802102.44 m e E 750107.21 m, Datum SIRGAS 2000 com Meridiano Central -45, localizado a Rua Cinquenta e Dois, Bairro Conjunto Habitacional Raul Teixeira Braga, deste, segue confrontando com Lote 09, com os seguintes azimute plano e</p>	27/2021



PREFEITURA  
**XIQUE-XIQUE**  
TRABALHO SÉRIO, FUTURO CERTO.

SECRETARIA DA  
AÇÃO SOCIAL,  
TRABALHO E RENDA

		<p>distância:103°14'40.88" e 9.24 m; até o vértice Pt1, de coordenadas N 8802100.33 m e E 750116.21 m; deste, segue confrontando com Lote 10, com os seguintes azimute plano e distância:193°32'56.65" e 1.84 m; até o vértice Pt2, de coordenadas N 8802098.53 m e E 750115.77 m; deste, segue confrontando com Lote 26, com os seguintes azimute plano e distância:105°32'1.18" e 2.31 m; até o vértice Pt3, de coordenadas N 8802097.92 m e E 750118.00 m; deste, segue confrontando com Lote 26, com os seguintes azimute plano e distância:190°49'48.09" e 21.78 m; até o vértice Pt4, de coordenadas N 8802076.52 m e E 750113.91 m; deste, segue confrontando com Rua Cinquenta e Dois, com os seguintes azimute plano e distância:289°39'52.92" e 10.91 m; até o vértice Pt5, de coordenadas N 8802080.20 m e E 750103.64 m; deste, segue confrontando com Lote 28, com os seguintes azimute plano e distância:9°07'50.28" e 22.53 m; até o vértice Pt0, de coordenadas N 8802102.44 m e E 750107.21 m, encerrando esta descrição. Todas as coordenadas aqui descritas estão georreferenciadas ao Sistema Geodésico Brasileiro, e encontram-se representadas no sistema UTM, referenciadas ao Meridiano Central -45, tendo como DATUM SIRGAS 2000 .Todos os azimutes e distâncias, área e perímetro foram calculados no plano de projeção UTM.</p>	
28	<p><b>PREFEITURA MUNICIPAL DE XIQUE-XIQUE CNPJ Nº 13.880.257/0001-27 EDIFÍCIO JOSÉ PEREGRINO - PRAÇA DOM MÁXIMO, 384 - CENTRO, XIQUE-XIQUE - BA, 47400-000</b></p>	<p><b>LOTE 28 (vinte e oito) do SETOR 02 (dois) da QUADRA 04 (quatro), localizado E no B Bairro Conjunto Habitacional Raul Teixeira Braga, Xique-Xique/BA, com as seguintes descrição, caracterização e confrontações: Inicia-se a descrição deste perímetro no vértice Pt0, de coordenadas N 8802104.12 m e E 750099.14 m, Datum SIRGAS 2000 com Meridiano Central -45, localizado a Rua Cinquenta e Dois, Bairro Conjunto Habitacional Raul Teixeira Braga, deste, segue confrontando com Lote 07, com os seguintes azimute plano e distância:102°13'16.82" e 1.14 m; até</b></p>	28/2021



PREFEITURA  
**XIQUE-XIQUE**  
TRABALHO SÉRIO, FUTURO CERTO.

SECRETARIA DA  
AÇÃO SOCIAL,  
TRABALHO E RENDA

		<p>o vértice Pt1, de coordenadas N 8802103.88 m e E 750100.26 m; deste, segue confrontando com Lotes 08 e 09, com os seguintes azimute plano e distância: 101°39'6.96" e 7.09 m; até o vértice Pt2, de coordenadas N 8802102.44 m e E 750107.21 m; deste, segue confrontando com Lote 27, com os seguintes azimute plano e distância: 189°08'1.14" e 22.65 m; até o vértice Pt3, de coordenadas N 8802080.08 m e E 750103.61 m; deste, segue confrontando com Rua Cinquenta e Dois, com os seguintes azimute plano e distância: 281°27'55.67" e 9.18 m; até o vértice Pt4, de coordenadas N 8802081.90 m e E 750094.61 m; deste, segue confrontando com Lote 29, com os seguintes azimute plano e distância: 11°31'30.81" e 22.67 m; até o vértice Pt0, de coordenadas N 8802104.12 m e E 750099.14 m, encerrando esta descrição. Todas as coordenadas aqui descritas estão georreferenciadas ao Sistema Geodésico Brasileiro, e encontram-se representadas no sistema UTM, referenciadas ao Meridiano Central - 45, tendo como DATUM SIRGAS 2000. Todos os azimutes e distâncias, área e perímetro foram calculados no plano de projeção UTM.</p>	
<p>29</p>	<p><b>PREFEITURA MUNICIPAL DE XIQUE-XIQUE</b> CNPJ Nº 13.880.257/0001-27 <b>EDIFÍCIO JOSÉ PEREGRINO - PRAÇA DOM MÁXIMO, 384 - CENTRO, XIQUE-XIQUE - BA, 47400-000</b></p>	<p><b>LOTE 29 (vinte e nove) do SETOR 02 (dois) da QUADRA 04 (quatro)</b>, localizado no Bairro Conjunto Habitacional Raul Teixeira Braga, Xique-Xique/BA, com as seguintes descrição, caracterização e confrontações: Inicia-se a descrição deste perímetro no vértice Pt0, de coordenadas N 8802105.60 m e E 750092.08 m, Datum SIRGAS 2000 com Meridiano Central -45, localizado a Rua Cinquenta e Dois, Bairro Conjunto Habitacional Raul Teixeira Braga, deste, segue confrontando com Lote 07, com os seguintes azimute plano e distância: 101°50'5.65" e 7.21 m; até o vértice Pt1, de coordenadas N 8802104.12 m e E 750099.14 m;</p>	<p>29/2021</p>



PREFEITURA  
**XIQUE-XIQUE**  
TRABALHO SÉRIO, FUTURO CERTO.

SECRETARIA DA  
AÇÃO SOCIAL,  
TRABALHO E RENDA

		<p>deste, segue confrontando com Lote 28, com os seguintes azimute plano e distância: <math>191^{\circ}31'35.45''</math> e 21.95 m; até o vértice Pt2, de coordenadas N 8802082.61 m e E 750094.75 m; deste, segue confrontando com Rua Cinquenta e Dois, com os seguintes azimute plano e distância: <math>286^{\circ}49'12.01''</math> e 8.61 m; até o vértice Pt3, de coordenadas N 8802085.10 m e E 750086.52 m; deste, segue confrontando com Lote 30, com os seguintes azimute plano e distância: <math>15^{\circ}11'18.01''</math> e 21.24 m; até o vértice Pt0, de coordenadas N 8802105.60 m e E 750092.08 m, encerrando esta descrição. Todas as coordenadas aqui descritas estão georreferenciadas ao Sistema Geodésico Brasileiro, e encontram-se representadas no sistema UTM, referenciadas ao Meridiano Central -45, tendo como DATUM SIRGAS 2000. Todos os azimutes e distâncias, área e perímetro foram calculados no plano de projeção UTM.</p>	
30	<p><b>JOELMA RODRIGUES DE BRITO</b>, brasileira, solteira, maior, lavradora, RG nº 20.096.169-10 SSP/BA, CPF/MF nº 006.418.265-75; Filiação: Nome da Mãe: Alzira Rodrigues de Brito Nome do Pai: João Dias de Brito Endereço: residente e domiciliada na Rua 52, nº 443, Bairro Conjunto Habitacional Raul Teixeira Braga, Xique-Xique Bahia/BA.</p>	<p><b>LOTE 30 (trinta) do SETOR 2 (dois) da QUADRA 04 (quatro)</b>, Área: 162.15 m<sup>2</sup>, Perímetro : 58.75 m localizado no Bairro Conjunto Habitacional Raul Teixeira Braga, Xique-Xique/BA, com as seguintes descrição, caracterização e confrontações: Inicia-se a descrição deste perímetro no vértice Pt0, de coordenadas N 8802109.38 m e E 750084.85 m, Datum SIRGAS 2000 com Meridiano Central -45, localizado a Rua Cinquenta e Dois, Bairro Conjunto Habitacional Raul Teixeira Braga, deste, segue confrontando com Lote 06, com os seguintes azimute plano e distância: <math>101^{\circ}05'1.07''</math> e 8.00 m; até o vértice Pt1, de coordenadas N 8802107.84 m e E 750092.69 m; deste, segue confrontando com Lote 29, com os seguintes azimute plano e distância: <math>195^{\circ}12'26.82''</math> e 22.41 m; até o vértice Pt2, de coordenadas N 8802086.22 m e E 750086.81 m; deste, segue</p>	30/2021



PREFEITURA  
**XIQUE-XIQUE**  
TRABALHO SÉRIO, FUTURO CERTO.

SECRETARIA DA  
AÇÃO SOCIAL,  
TRABALHO E RENDA

		<p>confrontando com Rua Cinquenta e Dois, com os seguintes azimute plano e distância: 285°27'43.59" e 6.95 m; até o vértice Pt3, de coordenadas N 8802088.07 m e E 750080.12 m; deste, segue confrontando com Lote 31, com os seguintes azimute plano e distância: 12°31'2.42" e 21.82 m; até o vértice Pt0, de coordenadas N 8802109.38 m e E 750084.85 m, encerrando esta descrição. Todas as coordenadas aqui descritas estão georreferenciadas ao Sistema Geodésico Brasileiro, e encontram-se representadas no sistema UTM, referenciadas ao Meridiano Central -45, tendo como DATUM SIRGAS 2000. Todos os azimutes e distâncias, área e perímetro foram calculados no plano de projeção UTM.</p>	
<p>31</p>	<p><b>PREFEITURA MUNICIPAL DE XIQUE-XIQUE</b> CNPJ Nº 13.880.257/0001-27 <b>EDIFÍCIO JOSÉ PEREGRINO - PRAÇA DOM MÁXIMO, 384 - CENTRO, XIQUE-XIQUE - BA, 47400-000</b></p>	<p><b>LOTE 31 (trinta e um) do SETOR 2 (dois) da QUADRA 04 (quatro)</b>, localizado no Bairro Conjunto Habitacional Raul Teixeira Braga, Xique-Xique/BA, com as seguintes descrição, caracterização e confrontações: Inicia-se a descrição deste perímetro no vértice Pt0, de coordenadas N 8802110.76 m e E 750079.92 m, Datum SIRGAS 2000 com Meridiano Central -45, localizado a Rua Cinquenta e Dois, Bairro Conjunto Habitacional Raul Teixeira Braga, deste, segue confrontando com Lote 05, com os seguintes azimute plano e distância: 104°16'37.57" e 5.10 m; até o vértice Pt1, de coordenadas N 8802109.50 m e E 750084.86 m; deste, segue confrontando com Lote 06, com os seguintes azimute plano e distância: 189°31'39.47" e 0.12 m; até</p>	<p>31/2021</p>



PREFEITURA  
**XIQUE-XIQUE**  
TRABALHO SÉRIO, FUTURO CERTO.

SECRETARIA DA  
AÇÃO SOCIAL,  
TRABALHO E RENDA

		<p>o vértice Pt2, de coordenadas N 8802109.38 m e E 750084.84 m; deste, segue confrontando com Lote 30, com os seguintes azimute plano e distância: 192°31'32.30" e 21.92 m; até o vértice Pt3, de coordenadas N 8802087.98 m e E 750080.09 m; deste, segue confrontando com Rua Cinquenta e Dois, com os seguintes azimute plano e distância: 280°37'8.66" e 5.81 m; até o vértice Pt4, de coordenadas N 8802089.05 m e E 750074.38 m; deste, segue confrontando com Lote 32, com os seguintes azimute plano e distância: 14°18'58.61" e 22.40 m; até o vértice Pt0, de coordenadas N 8802110.76 m e E 750079.92 m, encerrando esta descrição. Todas as coordenadas aqui descritas estão georreferenciadas ao Sistema Geodésico Brasileiro, e encontram-se representadas no sistema UTM, referenciadas ao Meridiano Central - 45, tendo como DATUM SIRGAS 2000. Todos os azimutes e distâncias, área e perímetro foram calculados no plano de projeção UTM.</p>	
32	<p><b>PREFEITURA MUNICIPAL DE XIQUE-XIQUE CNPJ Nº 13.880.257/0001-27 EDIFÍCIO JOSÉ PEREGRINO - PRAÇA DOM MÁXIMO, 384 - CENTRO, XIQUE-XIQUE - BA, 47400-000</b></p>	<p><b>LOTE 32 (trinta e dois) do SETOR 2 (dois) da QUADRA 04 (quatro),</b> localizado no Bairro Conjunto Habitacional Raul Teixeira Braga, Xique-Xique/BA, com as seguintes descrição, caracterização e confrontações: Inicia-se a descrição deste perímetro no vértice Pt0, de coordenadas N 8802112.96 m e E 750070.99 m, Datum SIRGAS 2000 com Meridiano Central -45, localizado a Rua Cinquenta e Dois, Bairro Conjunto Habitacional Raul Teixeira Braga, deste, segue confrontando com Lote 04, com os seguintes azimute plano e distância: 103°34'18.54" e 5.48 m; até o vértice Pt1, de coordenadas N 8802111.67 m e E 750076.31 m; deste, segue confrontando com Lote 05, com os seguintes azimute plano e distância: 104°15'16.87" e 3.72 m; até o vértice Pt2, de coordenadas N 8802110.76 m e E 750079.91 m; deste, segue confrontando com Lote 31, com os seguintes azimute plano e distância: 194°19'28.84" e 22.40 m; até o</p>	32/2021



PREFEITURA  
**XIQUE-XIQUE**  
TRABALHO SÉRIO, FUTURO CERTO.

SECRETARIA DA  
AÇÃO SOCIAL,  
TRABALHO E RENDA

		<p>vértice Pt3, de coordenadas N 8802089.06 m e E 750074.37 m; deste, segue confrontando com Rua Cinquenta e Dois, com os seguintes azimute plano e distância: 286°42'29.66" e 9.48 m; até o vértice Pt4, de coordenadas N 8802091.78 m e E 750065.29 m; deste, segue confrontando com Lote 33, com os seguintes azimute plano e distância: 15°03'24.14" e 21.93 m; até o vértice Pt0, de coordenadas N 8802112.96 m e E 750070.99 m, encerrando esta descrição. Todas as coordenadas aqui descritas estão georreferenciadas ao Sistema Geodésico Brasileiro, e encontram-se representadas no sistema UTM, referenciadas ao Meridiano Central -45, tendo como DATUM SIRGAS 2000. Todos os azimutes e distâncias, área e perímetro foram calculados no plano de projeção UTM.</p>	
33	<p><b>PREFEITURA MUNICIPAL DE XIQUE-XIQUE</b> CNPJ Nº 13.880.257/0001-27 <b>EDIFÍCIO JOSÉ PEREGRINO - PRAÇA DOM MÁXIMO, 384 - CENTRO, XIQUE-XIQUE - BA, 47400-000</b></p>	<p><b>LOTE 33 (trinta e três) do SETOR 2 (dois) da QUADRA 04 (quatro)</b>, localizado no Bairro Conjunto Habitacional Raul Teixeira Braga, Xique-Xique/BA, com as seguintes descrição, caracterização e confrontações: Inicia-se a descrição deste perímetro no vértice Pt0, de coordenadas N 8802115.73 m e E 750061.81 m, Datum SIRGAS 2000 com Meridiano Central -45, localizado a Rua Cinquenta e Dois, Bairro Conjunto Habitacional Raul Teixeira Braga, deste, segue confrontando com Lote 03, com os seguintes azimute plano e distância: 106°54'10.93" e 3.34 m; até o vértice Pt1, de coordenadas N 8802114.76 m e E 750065.01 m; deste, segue confrontando com Lote 04, com os seguintes azimute plano e distância: 106°46'0.45" e 6.24 m; até o vértice Pt2, de coordenadas N 8802112.96 m e E 750070.99 m; deste, segue confrontando com Lote 32, com os seguintes azimute plano e distância: 195°03'51.51" e 21.93 m; até o vértice Pt3, de coordenadas N 8802091.78 m e E 750065.29 m; deste, segue confrontando com Rua Cinquenta e Dois, com os seguintes azimute plano e distância: 286°51'30.65" e 0.79 m; até o vértice Pt4, de coordenadas N 8802092.01 m e E 750064.53 m; deste, segue confrontando com Rua Cinquenta e Dois, com os seguintes azimute plano e</p>	33/2021



PREFEITURA  
**XIQUE-XIQUE**  
TRABALHO SÉRIO, FUTURO CERTO.

SECRETARIA DA  
AÇÃO SOCIAL,  
TRABALHO E RENDA

		<p>distância:200°15'8.17" e 1.02 m; até o vértice Pt5, de coordenadas N 8802091.06 m e E 750064.18 m; deste, segue confrontando com Rua Cinquenta e Dois, com os seguintes azimute plano e distância:287°35'53.81" e 7.98 m; até o vértice Pt6, de coordenadas N 8802093.47 m e E 750056.57 m; deste, segue confrontando com Lote 34, com os seguintes azimute plano e distância:13°15'39.02" e 22.87 m; até o vértice Pt0, de coordenadas N 8802115.73 m e E 750061.81 m, encerrando esta descrição. Todas as coordenadas aqui descritas estão georreferenciadas ao Sistema Geodésico Brasileiro, e encontram-se representadas no sistema UTM, referenciadas ao Meridiano Central -45, tendo como DATUM SIRGAS 2000 .Todos os azimutes e distâncias, área e perímetro foram calculados no plano de projeção UTM.</p>	
34	<p><b>PREFEITURA MUNICIPAL DE XIQUE-XIQUE</b> CNPJ Nº 13.880.257/0001-27 <b>EDIFÍCIO JOSÉ PEREGRINO - PRAÇA DOM MÁXIMO, 384 - CENTRO, XIQUE-XIQUE - BA, 47400-000</b></p>	<p><b>LOTE 34 (trinta e quatro) do SETOR 2 (dois) da QUADRA 04 (quatro)</b>, localizado no Bairro Conjunto Habitacional Raul Teixeira Braga, Xique-Xique/BA, com as seguintes descrição, caracterização e confrontações: Inicia-se a descrição deste perímetro no vértice Pt0, de coordenadas N 8802117.80 m e E 750055.35 m, Datum SIRGAS 2000 com Meridiano Central -45, localizado a Rua Cinquenta e Dois, Bairro Conjunto Habitacional Raul Teixeira Braga, deste, segue confrontando com Lote 02, com os seguintes azimute plano e distância:107°45'59.83" e 6.78 m; até o vértice Pt1, de coordenadas N 8802115.73 m e E 750061.81 m; deste, segue confrontando com Lote 33, com os seguintes azimute plano e distância:193°17'5.33" e 21.58 m; até o vértice Pt2, de coordenadas N 8802094.73 m e E 750056.85 m; deste, segue confrontando com Rua Cinquenta e Dois, com os seguintes azimute plano e distância:289°31'44.17" e 10.31 m; até o vértice Pt3, de coordenadas N 8802098.18 m e E 750047.14 m; deste, segue confrontando com Lote 01, com os seguintes azimute plano e distância:22°43'13.77" e 21.28 m; até o vértice Pt0, de coordenadas N 8802117.80</p>	34/2021





PREFEITURA  
**XIQUE-XIQUE**  
TRABALHO SÉRIO, FUTURO CERTO.

SECRETARIA DA  
AÇÃO SOCIAL,  
TRABALHO E RENDA

2	<p><b>SILVANEIDE SANTOS DE SOUZA</b>, brasileira, divorciada, maior, lavradora, RG nº 08.046.235-97 SSP/BA, CPF/MF nº 302.951.888-47; Filiação: Nome da Mãe: Maria das Dores Santos de Souza</p> <p>Nome do Pai: Moisés Carlos Gomes de Souza</p> <p>Endereço: residente e domiciliada na Rua 52, nº 24, Bairro Conjunto Habitacional Raul Teixeira Braga, Xique-Xique Bahia/BA.</p>	<p><b>LOTE 02 (dois) do SETOR 2 (dois) da QUADRA 05 (cinco)</b>, Área: 169.36 m<sup>2</sup>, Perímetro : 56.51 m localizado no Bairro Conjunto Habitacional Raul Teixeira Braga, Xique-Xique/BA, com as seguintes descrição, caracterização e confrontações: Inicia-se a descrição deste perímetro no vértice Pt0, de coordenadas N 8802216.07 m e E 749653.57 m, Datum SIRGAS 2000 com Meridiano Central -45, localizado a Rua Cinquenta e Dois, Bairro Conjunto Habitacional Raul Teixeira Braga, deste, segue confrontando com Rua Cinquenta e Dois, com os seguintes azimute plano e distância:107°25'2.21" e 8.96 m; até o vértice Pt1, de coordenadas N 8802213.38 m e E 749662.12 m; deste, segue confrontando com Lote 02, com os seguintes azimute plano e distância:200°31'58.15" e 19.28 m; até o vértice Pt2, de coordenadas N 8802195.33 m e E 749655.36 m; deste, segue confrontando com Lote 32, com os seguintes azimute plano e distância:287°50'54.10" e 8.85 m; até o vértice Pt3, de coordenadas N 8802198.04 m e E 749646.94 m; deste, segue confrontando com Lote 33, com os seguintes azimute plano e distância:16°47'18.59" e 0.70 m; até o vértice Pt4, de coordenadas N 8802198.71 m e E 749647.14 m; deste, segue confrontando com Lote 01, com os seguintes azimute plano e distância:113°20'31.86" e 0.23 m; até o vértice Pt5, de coordenadas N 8802198.62 m e E 749647.35 m; deste, segue confrontando com Lote 01, com os seguintes azimute plano e distância:19°37'38.59" e 18.52 m; até o vértice Pt0, de coordenadas N 8802216.07 m e E 749653.57 m, encerrando esta descrição. Todas as coordenadas aqui descritas estão georreferenciadas ao Sistema Geodésico Brasileiro, e encontram-se representadas no sistema UTM, referenciadas ao Meridiano Central -45, tendo como DATUM SIRGAS 2000 .Todos os azimutes e distâncias, área e perímetro foram calculados no plano de projeção UTM.</p>	02/2021
---	--	--	---------



PREFEITURA  
**XIQUE-XIQUE**  
TRABALHO SÉRIO, FUTURO CERTO.

SECRETARIA DA  
AÇÃO SOCIAL,  
TRABALHO E RENDA

3	<p><b>PREFEITURA MUNICIPAL DE XIQUE-XIQUE</b> <b>CNPJ Nº 13.880.257/0001-27 EDIFÍCIO JOSÉ PEREGRINO - PRAÇA DOM MÁXIMO, 384 - CENTRO, XIQUE-XIQUE - BA, 47400-000</b></p>	<p><b>LOTE 03 (três) do SETOR 2 (dois) da QUADRA 05 (cinco)</b>, localizado no Bairro Conjunto Habitacional Raul Teixeira Braga, Xique-Xique/BA, com as seguintes descrição, caracterização e confrontações: Inicia-se a descrição deste perímetro no vértice Pt0, de coordenadas N 8802216.02 m e E 749663.15 m, Datum SIRGAS 2000 com Meridiano Central - 45, localizado a Rua Cinquenta e Dois, Bairro Conjunto Habitacional Raul Teixeira Braga, deste, segue confrontando com Rua Cinquenta e Dois, com os seguintes azimute plano e distância:107°39'45.64" e 8.10 m; até o vértice Pt1, de coordenadas N 8802213.57 m e E 749670.87 m; deste, segue confrontando com Lote 04, com os seguintes azimute plano e distância:198°55'29.78" e 22.79 m; até o vértice Pt2, de coordenadas N 8802192.00 m e E 749663.48 m; deste, segue confrontando com Lote 31, com os seguintes azimute plano e distância:290°05'16.12" e 8.83 m; até o vértice Pt3, de coordenadas N 8802195.04 m e E 749655.19 m; deste, segue confrontando com Lote 32, com os seguintes azimute plano e distância:18°00'0.88" e 0.33 m; até o vértice Pt4, de coordenadas N 8802195.35 m e E 749655.29 m; deste, segue confrontando com Lote 02, com os seguintes azimute plano e distância:107°44'28.13" e 0.08 m; até o vértice Pt5, de coordenadas N 8802195.33 m e E 749655.36 m; deste, segue confrontando com Lote 02, com os seguintes azimute plano e distância:20°36'50.69" e 22.11 m; até o vértice Pt0, de coordenadas N 8802216.02 m e E 749663.15 m, encerrando esta descrição. Todas as coordenadas aqui descritas estão georreferenciadas ao Sistema Geodésico Brasileiro, e encontram-se representadas no sistema UTM, referenciadas ao Meridiano Central -45, tendo como DATUM SIRGAS 2000 .Todos os azimutes e distâncias, área e perímetro foram calculados no plano de projeção UTM.</p>	03/2021
---	---	---	---------



PREFEITURA  
**XIQUE-XIQUE**  
TRABALHO SÉRIO, FUTURO CERTO.

SECRETARIA DA  
AÇÃO SOCIAL,  
TRABALHO E RENDA

4	<p><b>EVA MARQUES DE JESUS</b>, brasileira, solteira, maior, aposentada, RG nº 07.772.283.35 SSP/BA, CPF/MF nº 018.000.485-99; Filiação: Nome da Mãe: Rita Marques de Jesus Nome do Pai: Silvino Marques da Cruz Endereço: residente e domiciliada na Rua 52, nº 30, Bairro Conjunto Habitacional Raul Teixeira Braga, Xique-Xique Bahia/BA.</p>	<p><b>LOTE 04 (quatro) do SETOR 2 (dois) da QUADRA 05 (cinco)</b>, Área: 181.74 m<sup>2</sup>, Perímetro : 59.13 m localizado no Bairro Conjunto Habitacional Raul Teixeira Braga, Xique-Xique/BA, com as seguintes descrição, caracterização e confrontações: Inicia-se a descrição deste perímetro no vértice Pt0, de coordenadas N 8802211.20 m e E 749670.09 m, Datum SIRGAS 2000 com Meridiano Central -45, localizado a Rua Cinquenta e Dois, Bairro Conjunto Habitacional Raul Teixeira Braga, deste, segue confrontando com Rua Cinquenta e Dois, com os seguintes azimute plano e distância:107°46'48.98" e 8.30 m; até o vértice Pt1, de coordenadas N 8802208.66 m e E 749678.00 m; deste, segue confrontando com Lote 06, com os seguintes azimute plano e distância:196°27'54.01" e 20.82 m; até o vértice Pt2, de coordenadas N 8802188.70 m e E 749672.09 m; deste, segue confrontando com Lote 30, com os seguintes azimute plano e distância:288°27'29.72" e 9.26 m; até o vértice Pt3, de coordenadas N 8802191.63 m e E 749663.31 m; deste, segue confrontando com Lotes 31 e 03, com os seguintes azimute plano e distância:16°20'26.21" e 0.41 m; até o vértice Pt4, de coordenadas N 8802192.02 m e E 749663.43 m; deste, segue confrontando com Lote 03, com os seguintes azimute plano e distância:109°30'16.05" e 0.06 m; até o vértice Pt5, de coordenadas N 8802192.00 m e E 749663.48 m; deste, segue confrontando com Lote 03, com os seguintes azimute plano e distância:18°59'59.13" e 20.30 m; até o vértice Pt0, de coordenadas N 8802211.20 m e E 749670.09 m, encerrando esta descrição. Todas as coordenadas aqui descritas estão georreferenciadas ao Sistema Geodésico Brasileiro, e encontram-se representadas no sistema UTM, referenciadas ao Meridiano Central -45, tendo como DATUM SIRGAS 2000 .Todos os azimutes e distâncias, área e perímetro foram calculados no plano de projeção UTM.</p>	04/2021
---	--	---	---------



PREFEITURA  
**XIQUE-XIQUE**  
TRABALHO SÉRIO, FUTURO CERTO.

SECRETARIA DA  
AÇÃO SOCIAL,  
TRABALHO E RENDA

5	<p><b>PREFEITURA MUNICIPAL DE XIQUE-XIQUE CNPJ Nº 13.880.257/0001-27 EDIFÍCIO JOSÉ PEREGRINO - PRAÇA DOM MÁXIMO, 384 - CENTRO, XIQUE-XIQUE - BA, 47400-000</b></p>	<p><b>LOTE 05 (cinco) do SETOR 2 (dois) da QUADRA 05 (cinco)</b>, localizado no Bairro Conjunto Habitacional Raul Teixeira Braga, Xique-Xique/BA, com as seguintes descrição, caracterização e confrontações: Inicia-se a descrição deste perímetro no vértice Pt0, de coordenadas N 8802208.51 m e E 749678.00 m, Datum SIRGAS 2000 com Meridiano Central - 45, localizado a Rua Cinquenta e Dois, Bairro Conjunto Habitacional Raul Teixeira Braga, deste, segue confrontando com Rua Cinquenta e Dois, com os seguintes azimute plano e distância: 107°08'0.98" e 8.25 m; até o vértice Pt1, de coordenadas N 8802206.08 m e E 749685.89 m; deste, segue confrontando com Lote 07, com os seguintes azimute plano e distância: 197°34'48.35" e 21.21 m; até o vértice Pt2, de coordenadas N 8802185.86 m e E 749679.48 m; deste, segue confrontando com Lotes 28 e 29, com os seguintes azimute plano e distância: 292°22'4.22" e 7.90 m; até o vértice Pt3, de coordenadas N 8802188.87 m e E 749672.17 m; deste, segue confrontando com Lote 04, com os seguintes azimute plano e distância: 16°32'17.47" e 20.49 m; até o vértice Pt0, de coordenadas N 8802208.51 m e E 749678.00 m, encerrando esta descrição. Todas as coordenadas aqui descritas estão georreferenciadas ao Sistema Geodésico Brasileiro, e encontram-se representadas no sistema UTM, referenciadas ao Meridiano Central -45, tendo como DATUM SIRGAS 2000. Todos os azimutes e distâncias, área e perímetro foram calculados no plano de projeção UTM.</p>	05/2021
---	--	--	---------



PREFEITURA  
**XIQUE-XIQUE**  
TRABALHO SÉRIO, FUTURO CERTO.

SECRETARIA DA  
AÇÃO SOCIAL,  
TRABALHO E RENDA

6	<p><b>MARIENE CARDOSO DOS SANTOS</b>, brasileira, solteira, maior, do lar, RG nº 08.064.717-00 SSP/BA, CPF/MF nº 002.805.635-31; Filiação: Nome da Mãe: Evanice Cardoso Nome do Pai: Severiano Santos Endereço: residente e domiciliada na Rua 52, nº 42, Bairro Conjunto Habitacional Raul Teixeira Braga, Xique-Xique Bahia/BA.</p>	<p><b>LOTE 06 (seis) do SETOR 2 (dois) da QUADRA 05 (cinco)</b>, Área: 167.90 m<sup>2</sup>, Perímetro : 57.82 m localizado no Bairro Conjunto Habitacional Raul Teixeira Braga, Xique-Xique/BA, com as seguintes descrição, caracterização e confrontações: Inicia-se a descrição deste perímetro no vértice Pt0, de coordenadas N 8802208.51 m e E 749678.00 m, Datum SIRGAS 2000 com Meridiano Central -45, localizado a Rua Cinquenta e Dois, Bairro Conjunto Habitacional Raul Teixeira Braga, deste, segue confrontando com Rua Cinquenta e Dois, com os seguintes azimute plano e distância: 107°08'0.98" e 8.25 m; até o vértice Pt1, de coordenadas N 8802206.08 m e E 749685.89 m; deste, segue confrontando com Lote 07, com os seguintes azimute plano e distância: 197°34'48.35" e 21.21 m; até o vértice Pt2, de coordenadas N 8802185.86 m e E 749679.48 m; deste, segue confrontando com Lotes 28 e 29, com os seguintes azimute plano e distância: 292°22'4.22" e 7.90 m; até o vértice Pt3, de coordenadas N 8802188.87 m e E 749672.17 m; deste, segue confrontando com Lote 04, com os seguintes azimute plano e distância: 16°32'17.47" e 20.49 m; até o vértice Pt0, de coordenadas N 8802208.51 m e E 749678.00 m, encerrando esta descrição. Todas as coordenadas aqui descritas estão georreferenciadas ao Sistema Geodésico Brasileiro, e encontram-se representadas no sistema UTM, referenciadas ao Meridiano Central -45, tendo como DATUM SIRGAS 2000. Todos os azimutes e distâncias, área e perímetro foram calculados no plano de projeção UTM.</p>	06/2021
---	---	--	---------



PREFEITURA  
**XIQUE-XIQUE**  
TRABALHO SÉRIO, FUTURO CERTO.

SECRETARIA DA  
AÇÃO SOCIAL,  
TRABALHO E RENDA

7	<b>PREFEITURA MUNICIPAL DE XIQUE-XIQUE</b> <b>CNPJ Nº 13.880.257/0001-27 EDIFÍCIO JOSÉ</b> <b>PEREGRINO - PRAÇA DOM MÁXIMO, 384 -</b> <b>CENTRO, XIQUE-XIQUE - BA, 47400-000</b>	<b>LOTE 07 (sete) do SETOR 2 (dois)</b> da <b>QUADRA 05 (cinco)</b> , localizado no Bairro Conjunto Habitacional Raul Teixeira Braga, Xique-Xique/BA, com as seguintes descrição, caracterização e confrontações: Inicia-se a descrição deste perímetro no vértice Pt0, de coordenadas N 8802205.71 m e E 749685.81 m, Datum SIRGAS 2000 com Meridiano Central -45, localizado a Rua Cinquenta e Dois, Bairro Conjunto Habitacional Raul Teixeira Braga, deste, segue confrontando com Rua Cinquenta e Dois, com os seguintes azimute plano e distância:108°35'55.61" e 7.89 m; até o vértice Pt1, de coordenadas N 8802203.19 m e E 749693.29 m; deste, segue confrontando com Lote 08, com os seguintes azimute plano e distância:198°46'8.29" e 21.39 m; até o vértice Pt2, de coordenadas N 8802182.94 m e E 749686.40 m; deste, segue confrontando com Lote 28, com os seguintes azimute plano e distância:292°49'54.10" e 7.48 m; até o vértice Pt3, de coordenadas N 8802185.84 m e E 749679.51 m; deste, segue confrontando com Lote 06, com os seguintes azimute plano e distância:17°34'36.48" e 20.84 m; até o vértice Pt0, de coordenadas N 8802205.71 m e E 749685.81 m, encerrando esta descrição. Todas as coordenadas aqui descritas estão georreferenciadas ao Sistema Geodésico Brasileiro, e encontram-se representadas no sistema UTM, referenciadas ao Meridiano Central -45, tendo como DATUM SIRGAS 2000 .Todos os azimutes e distâncias, área e perímetro foram calculados no plano de projeção UTM.	07/2021
---	---	---	---------



PREFEITURA  
**XIQUE-XIQUE**  
TRABALHO SÉRIO, FUTURO CERTO.

SECRETARIA DA  
AÇÃO SOCIAL,  
TRABALHO E RENDA

8	<p><b>PREFEITURA MUNICIPAL DE XIQUE-XIQUE</b> CNPJ Nº 13.880.257/0001-27 <b>EDIFÍCIO JOSÉ PEREGRINO - PRAÇA DOM MÁXIMO, 384 - CENTRO, XIQUE-XIQUE - BA, 47400-000</b></p>	<p><b>LOTE 08 (oito) do SETOR 2 (dois) da QUADRA 05 (cinco)</b>, localizado no Bairro Conjunto Habitacional Raul Teixeira Braga, Xique-Xique/BA, com as seguintes descrição, caracterização e confrontações: Inicia-se a descrição deste perímetro no vértice Pt0, de coordenadas N 8802203.17 m e E 749693.31 m, Datum SIRGAS 2000 com Meridiano Central -45, localizado a Rua Cinquenta e Dois, Bairro Conjunto Habitacional Raul Teixeira Braga, deste, segue confrontando com Rua Cinquenta e Dois, com os seguintes azimute plano e distância:106°26'43.68" e 7.92 m; até o vértice Pt1, de coordenadas N 8802200.93 m e E 749700.90 m; deste, segue confrontando com Lote 09, com os seguintes azimute plano e distância:198°01'49.07" e 21.45 m; até o vértice Pt2, de coordenadas N 8802180.53 m e E 749694.27 m; deste, segue confrontando com Lotes 26,27 e 28, com os seguintes azimute plano e distância:287°06'5.08" e 8.18 m; até o vértice Pt3, de coordenadas N 8802182.94 m e E 749686.45 m; deste, segue confrontando com Lote 07, com os seguintes azimute plano e distância:18°43'32.24" e 21.36 m; até o vértice Pt0, de coordenadas N 8802203.17 m e E 749693.31 m, encerrando esta descrição. Todas as coordenadas aqui descritas estão georreferenciadas ao Sistema Geodésico Brasileiro, e encontram-se representadas no sistema UTM, referenciadas ao Meridiano Central -45, tendo como DATUM SIRGAS 2000 .Todos os azimutes e distâncias, área e perímetro foram calculados no plano de projeção UTM.</p>	08/2021
---	---	--	---------



PREFEITURA  
**XIQUE-XIQUE**  
TRABALHO SÉRIO, FUTURO CERTO.

SECRETARIA DA  
AÇÃO SOCIAL,  
TRABALHO E RENDA

9	<p><b>ROMARIO RODRIGUES DOS SANTOS</b>, brasileiro, casado, maior, estudante, RG nº 15.525.808-73 SSP/BA, CPF/MF nº 047.979.385-95;</p> <p>Filiação: Nome da Mãe: Marizelha Rodrigues dos Santos</p> <p>Nome do Pai: Nivaldo Borges dos Santos</p> <p>Endereço: residentes e domiciliados na Rua 52, nº 72, Bairro Conjunto Habitacional Raul Teixeira Braga Xique-Xique Bahia /BA.</p> <p>Cônjuge: <b>NATIANE FERREIRA DE SOUZA</b>, brasileira, estudante, RG nº 20.941.916-48 SSP/BA, CPF/MF nº 070.568.525-05, pelo regime da <b>comunhão parcial de bens, na vigência da Lei Federal nº 6.015/73.</b></p>	<p><b>LOTE 09 (nove) do SETOR 2 (dois) da QUADRA 05 (cinco)</b>, Área: 163.26 m<sup>2</sup>, Perímetro : 57.79 m localizado no Bairro Conjunto Habitacional Raul Teixeira Braga, Xique-Xique/BA, com as seguintes descrição, caracterização e confrontações: Inicia-se a descrição deste perímetro no vértice Pt0, de coordenadas N 8802200.73 m e E 749700.89 m, Datum SIRGAS 2000 com Meridiano Central -45, localizado a Rua Cinquenta e Dois, Bairro Conjunto Habitacional Raul Teixeira Braga, deste, segue confrontando com Rua Cinquenta e Dois, com os seguintes azimute plano e distância:107°15'1.68" e 7.71 m; até o vértice Pt1, de coordenadas N 8802198.44 m e E 749708.25 m; deste, segue confrontando com Lote 10, com os seguintes azimute plano e distância:198°06'0.51" e 21.15 m; até o vértice Pt2, de coordenadas N 8802178.34 m e E 749701.68 m; deste, segue confrontando com Lotes 25 e 26, com os seguintes azimute plano e distância:286°29'30.31" e 7.71 m; até o vértice Pt3, de coordenadas N 8802180.53 m e E 749694.29 m; deste, segue confrontando com Lote 08, com os seguintes azimute plano e distância:18°05'17.21" e 21.25 m; até o vértice Pt0, de coordenadas N 8802200.73 m e E 749700.89 m, encerrando esta descrição. Todas as coordenadas aqui descritas estão georreferenciadas ao Sistema Geodésico Brasileiro, e encontram-se representadas no sistema UTM, referenciadas ao Meridiano Central -45, tendo como DATUM SIRGAS 2000 .Todos os azimutes e distâncias, área e perímetro foram calculados no plano de projeção UTM.</p>	09/2021
---	--	--	---------





PREFEITURA  
**XIQUE-XIQUE**  
TRABALHO SÉRIO, FUTURO CERTO.

SECRETARIA DA  
AÇÃO SOCIAL,  
TRABALHO E RENDA

<p><b>10</b></p>	<p><b>PREFEITURA MUNICIPAL DE XIQUE-XIQUE</b> <b>CNPJ Nº 13.880.257/0001-27 EDIFÍCIO JOSÉ</b> <b>PEREGRINO - PRAÇA DOM MÁXIMO, 384 -</b> <b>CENTRO, XIQUE-XIQUE - BA, 47400-000</b></p>	<p><b>LOTE 10 (dez) do SETOR 2 (dois)</b> <b>da QUADRA 05 (cinco)</b>, localizado no Bairro Conjunto Habitacional Raul Teixeira Braga, Xique-Xique/BA, com as seguintes descrição, caracterização e confrontações: Inicia-se a descrição deste perímetro no vértice Pt0, de coordenadas N 8802198.67 m e E 749708.37 m, Datum SIRGAS 2000 com Meridiano Central -45, localizado a Rua Cinquenta e Dois, Bairro Conjunto Habitacional Raul Teixeira Braga, deste, segue confrontando com Rua Cinquenta e Dois, com os seguintes azimute plano e distância:106°44'50.99" e 5.92 m; até o vértice Pt1, de coordenadas N 8802196.96 m e E 749714.04 m; deste, segue confrontando com Lote 11, com os seguintes azimute plano e distância:197°31'24.11" e 20.98 m; até o vértice Pt2, de coordenadas N 8802176.96 m e E 749707.72 m; deste, segue confrontando com Lotes 24 e 25, com os seguintes azimute plano e distância:288°47'44.15" e 6.16 m; até o vértice Pt3, de coordenadas N 8802178.94 m e E 749701.89 m; deste, segue confrontando com Lote 09, com os seguintes azimute plano e distância:18°09'52.55" e 20.77 m; até o vértice Pt0, de coordenadas N 8802198.67 m e E 749708.37 m, encerrando esta descrição. Todas as coordenadas aqui descritas estão georreferenciadas ao Sistema Geodésico Brasileiro, e encontram-se representadas no sistema UTM, referenciadas ao Meridiano Central - 45, tendo como DATUM SIRGAS 2000 .Todos os azimutes e distâncias, área e perímetro foram calculados no plano de projeção UTM.</p>	<p>10/2021</p>
------------------	---	---	----------------



PREFEITURA  
**XIQUE-XIQUE**  
TRABALHO SÉRIO, FUTURO CERTO.

SECRETARIA DA  
AÇÃO SOCIAL,  
TRABALHO E RENDA

<p><b>11</b></p>	<p><b>ILANE SANTOS SILVA</b>, brasileira, solteira, maior, lavradora, RG nº 16.285.068-90 SSP/BA, CPF/MF nº065.576.575-18; Filiação: Nome da Mãe: Edilene dos Santos Nome do Pai: Lourenço Tibúrcio da Silva  Endereço: residente e domiciliada na Rua 52, nº 76, Bairro Conjunto Habitacional Raul Teixeira Braga, Xique-Xique Bahia/BA.</p>	<p><b>LOTE 11 (onze) do SETOR 2 (dois) da QUADRA 05 (cinco)</b>, Área: 70.64 m<sup>2</sup>, Perímetro : 48.75 m localizado no Bairro Conjunto Habitacional Raul Teixeira Braga, Xique-Xique/BA, com as seguintes descrição, caracterização e confrontações: Inicia-se a descrição deste perímetro no vértice Pt0, de coordenadas N 8802196.93 m e E 749714.05 m, Datum SIRGAS 2000 com Meridiano Central -45, localizado a Rua Cinquenta e Dois, Bairro Conjunto Habitacional Raul Teixeira Braga, deste, segue confrontando com Rua Cinquenta e Dois, com os seguintes azimute plano e distância:107°48'6.04" e 3.42 m; até o vértice Pt1, de coordenadas N 8802195.89 m e E 749717.30 m; deste, segue confrontando com Lote 12, com os seguintes azimute plano e distância:197°48'55.90" e 21.08 m; até o vértice Pt2, de coordenadas N 8802175.82 m e E 749710.85 m; deste, segue confrontando com Lote 24, com os seguintes azimute plano e distância:289°51'38.70" e 3.31 m; até o vértice Pt3, de coordenadas N 8802176.94 m e E 749707.73 m; deste, segue confrontando com Lote 10, com os seguintes azimute plano e distância:17°31'33.86" e 20.96 m; até o vértice Pt0, de coordenadas N 8802196.93 m e E 749714.05 m, encerrando esta descrição. Todas as coordenadas aqui descritas estão georreferenciadas ao Sistema Geodésico Brasileiro, e encontram-se representadas no sistema UTM, referenciadas ao Meridiano Central -45, tendo como DATUM SIRGAS 2000 .Todos os azimutes e distâncias, área e perímetro foram calculados no plano de projeção UTM.</p>	<p>11/2021</p>
------------------	---	--	----------------



PREFEITURA  
**XIQUE-XIQUE**  
TRABALHO SÉRIO, FUTURO CERTO.

SECRETARIA DA  
AÇÃO SOCIAL,  
TRABALHO E RENDA

12	<p><b>CÁSSIA CILENE OLIVEIRA LEÃO</b>, brasileira, solteira, maior, do lar, RG nº 2.151.650 SSP/DF, CPF/MF nº 149.147.988.40; Filiação: Nome da Mãe: Nancy Adileu de Souza Nome do Pai: José de Oliveira Leão Endereço: residente e domiciliada na Rua 52, nº 82, Bairro Conjunto Habitacional Raul Teixeira Braga, Xique-Xique Bahia/BA.</p>	<p><b>LOTE 12 (doze) do SETOR 2 (dois) da QUADRA 05 (cinco)</b>, Área: 133.68 m<sup>2</sup>, Perímetro : 54.10 m localizado no Bairro Conjunto Habitacional Raul Teixeira Braga, Xique-Xique/BA, com as seguintes descrição, caracterização e confrontações: Inicia-se a descrição deste perímetro no vértice Pt0, de coordenadas N 8802195.38 m e E 749717.19 m, Datum SIRGAS 2000 com Meridiano Central -45, localizado a Rua Cinquenta e Dois, Bairro Conjunto Habitacional Raul Teixeira Braga, deste, segue confrontando com Rua Cinquenta e Dois, com os seguintes azimute plano e distância: 109°13'23.27" e 6.37 m; até o vértice Pt1, de coordenadas N 8802193.28 m e E 749723.20 m; deste, segue confrontando com Lote 13, com os seguintes azimute plano e distância: 197°04'28.15" e 20.53 m; até o vértice Pt2, de coordenadas N 8802173.66 m e E 749717.17 m; deste, segue confrontando com Lotes 22 e 24, com os seguintes azimute plano e distância: 288°46'11.67" e 6.66 m; até o vértice Pt3, de coordenadas N 8802175.80 m e E 749710.87 m; deste, segue confrontando com Lote 11, com os seguintes azimute plano e distância: 17°53'26.68" e 20.57 m; até o vértice Pt0, de coordenadas N 8802195.38 m e E 749717.19 m, encerrando esta descrição. Todas as coordenadas aqui descritas estão georreferenciadas ao Sistema Geodésico Brasileiro, e encontram-se representadas no sistema UTM, referenciadas ao Meridiano Central -45, tendo como DATUM SIRGAS 2000. Todos os azimutes e distâncias, área e perímetro foram calculados no plano de projeção UTM.</p>	12/2021
----	---	--	---------



PREFEITURA  
**XIQUE-XIQUE**  
TRABALHO SÉRIO, FUTURO CERTO.

SECRETARIA DA  
AÇÃO SOCIAL,  
TRABALHO E RENDA

<p>13</p>	<p><b>PREFEITURA MUNICIPAL DE XIQUE-XIQUE</b> <b>CNPJ Nº 13.880.257/0001-27 EDIFÍCIO JOSÉ</b> <b>PEREGRINO - PRAÇA DOM MÁXIMO, 384 -</b> <b>CENTRO, XIQUE-XIQUE - BA, 47400-000</b></p>	<p><b>LOTE 13 (treze) do SETOR 2 (dois)</b> da <b>QUADRA 05 (cinco)</b>, localizado no Bairro Conjunto Habitacional Raul Teixeira Braga, Xique-Xique/BA, com as seguintes descrição, caracterização e confrontações: Inicia-se a descrição deste perímetro no vértice Pt0, de coordenadas N 8802193.24 m e E 749723.20 m, Datum SIRGAS 2000 com Meridiano Central -45, localizado a Rua Cinquenta e Dois, Bairro Conjunto Habitacional Raul Teixeira Braga, deste, segue confrontando com Rua Cinquenta e Dois, com os seguintes azimute plano e distância:108°03'50.96" e 7.51 m; até o vértice Pt1, de coordenadas N 8802190.91 m e E 749730.34 m; deste, segue confrontando com Lote 14, com os seguintes azimute plano e distância:198°04'0.22" e 20.57 m; até o vértice Pt2, de coordenadas N 8802171.35 m e E 749723.96 m; deste, segue confrontando com Lote 22, com os seguintes azimute plano e distância:288°44'35.22" e 7.16 m; até o vértice Pt3, de coordenadas N 8802173.65 m e E 749717.18 m; deste, segue confrontando com Lote 12, com os seguintes azimute plano e distância:17°04'54.43" e 20.49 m; até o vértice Pt0, de coordenadas N 8802193.24 m e E 749723.20 m, encerrando esta descrição. Todas as coordenadas aqui descritas estão georreferenciadas ao Sistema Geodésico Brasileiro, e encontram-se representadas no sistema UTM, referenciadas ao Meridiano Central -45, tendo como DATUM SIRGAS 2000 .Todos os azimutes e distâncias, área e perímetro foram calculados no plano de projeção UTM.</p>	<p>13/2021</p>
-----------	---	---	----------------



PREFEITURA  
**XIQUE-XIQUE**  
TRABALHO SÉRIO, FUTURO CERTO.

SECRETARIA DA  
AÇÃO SOCIAL,  
TRABALHO E RENDA

<p><b>14</b></p>	<p><b>MARIA JOSÉ NUNES DA SILVA</b>, brasileira, solteira, maior, manicure, RG nº 5129210 SSP/GO, CPF/MF nº042.451.935-65; Filiação: Nome da Mãe: Marise nunes da Cunha  Nome do Pai: Antônio Nunes da Silva Endereço: residente e domiciliada na Rua 52, nº 100, Bairro Conjunto Habitacional Raul Teixeira Braga, Xique-Xique Bahia/BA.</p>	<p><b>LOTE 14 (quatorze) do SETOR 2 (dois) da QUADRA 05 (cinco)</b>, Área: 213.90 m<sup>2</sup>, Perímetro : 61.65 m localizado no Bairro Conjunto Habitacional Raul Teixeira Braga, Xique-Xique/BA, com as seguintes descrição, caracterização e confrontações: Inicia-se a descrição deste perímetro no vértice Pt0, de coordenadas N 8802190.77 m e E 749730.30 m, Datum SIRGAS 2000 com Meridiano Central -45, localizado a Rua Cinquenta e Dois, Bairro Conjunto Habitacional Raul Teixeira Braga, deste, segue confrontando com Rua Cinquenta e Dois, com os seguintes azimute plano e distância:106°55'10.70" e 10.61 m; até o vértice Pt1, de coordenadas N 8802187.68 m e E 749740.46 m; deste, segue confrontando com Lote 15, com os seguintes azimute plano e distância:198°19'8.60" e 20.23 m; até o vértice Pt2, de coordenadas N 8802168.48 m e E 749734.10 m; deste, segue confrontando com Lotes 20 e 21, com os seguintes azimute plano e distância:286°18'21.27" e 10.51 m; até o vértice Pt3, de coordenadas N 8802171.43 m e E 749724.01 m; deste, segue confrontando com Lote 13, com os seguintes azimute plano e distância:18°00'49.26" e 20.34 m; até o vértice Pt0, de coordenadas N 8802190.77 m e E 749730.30 m, encerrando esta descrição. Todas as coordenadas aqui descritas estão georreferenciadas ao Sistema Geodésico Brasileiro, e encontram-se representadas no sistema UTM, referenciadas ao Meridiano Central - 45, tendo como DATUM SIRGAS 2000 .Todos os azimutes e distâncias, área e perímetro foram calculados no plano de projeção UTM.</p>	<p>14/2021</p>
------------------	---	--	----------------



PREFEITURA  
**XIQUE-XIQUE**  
TRABALHO SÉRIO, FUTURO CERTO.

SECRETARIA DA  
AÇÃO SOCIAL,  
TRABALHO E RENDA

15	<b>PREFEITURA MUNICIPAL DE XIQUE-XIQUE</b> <b>CNPJ Nº 13.880.257/0001-27 EDIFÍCIO JOSÉ PEREGRINO - PRAÇA DOM MÁXIMO, 384 - CENTRO, XIQUE-XIQUE - BA, 47400-000</b>	<b>LOTE 15 (quinze) do SETOR 2 (dois) da QUADRA 05 (cinco)</b> , localizado no Bairro Conjunto Habitacional Raul Teixeira Braga, Xique-Xique/BA, com as seguintes descrição, caracterização e confrontações: Inicia-se a descrição deste perímetro no vértice Pt0, de coordenadas N 8802187.46 m e E 749740.40 m, Datum SIRGAS 2000 com Meridiano Central -45, localizado a Rua Cinquenta e Dois, Bairro Conjunto Habitacional Raul Teixeira Braga, deste, segue confrontando com Rua Cinquenta e Dois, com os seguintes azimute plano e distância:108°39'57.66" e 8.00 m; até o vértice Pt1, de coordenadas N 8802184.90 m e E 749747.98 m; deste, segue confrontando com Lote 16, com os seguintes azimute plano e distância:196°58'29.79" e 19.90 m; até o vértice Pt2, de coordenadas N 8802165.87 m e E 749742.17 m; deste, segue confrontando com Lotes 18.1,18 e 20, com os seguintes azimute plano e distância:287°45'1.54" e 8.44 m; até o vértice Pt3, de coordenadas N 8802168.44 m e E 749734.13 m; deste, segue confrontando com Lote 14, com os seguintes azimute plano e distância:18°15'41.88" e 20.03 m; até o vértice Pt0, de coordenadas N 8802187.46 m e E 749740.40 m, encerrando esta descrição. Todas as coordenadas aqui descritas estão georreferenciadas ao Sistema Geodésico Brasileiro, e encontram-se representadas no sistema UTM, referenciadas ao Meridiano Central - 45, tendo como DATUM SIRGAS 2000 .Todos os azimutes e distâncias, área e perímetro foram calculados no plano de projeção UTM.	15/2021
----	---	---	---------



PREFEITURA  
**XIQUE-XIQUE**  
TRABALHO SÉRIO, FUTURO CERTO.

SECRETARIA DA  
AÇÃO SOCIAL,  
TRABALHO E RENDA

16	<b>PREFEITURA MUNICIPAL DE XIQUE-XIQUE</b> <b>CNPJ Nº 13.880.257/0001-27 EDIFÍCIO JOSÉ</b> <b>PEREGRINO - PRAÇA DOM MÁXIMO, 384 -</b> <b>CENTRO, XIQUE-XIQUE - BA, 47400-000</b>	<b>LOTE 16 (dezesesseis) do SETOR 2 (dois)</b> <b>da QUADRA 05 (cinco)</b> , localizado no Bairro Conjunto Habitacional Raul Teixeira Braga, Xique-Xique/BA, com as seguintes descrição, caracterização e confrontações: Inicia-se a descrição deste perímetro no vértice Pt0, de coordenadas N 8802185.22 m e E 749748.08 m, Datum SIRGAS 2000 com Meridiano Central - 45, localizado a Rua Cinquenta e Dois, Bairro Conjunto Habitacional Raul Teixeira Braga, deste, segue confrontando com Rua Cinquenta e Dois, com os seguintes azimute plano e distância:108°35'5.90" e 12.44 m; até o vértice Pt1, de coordenadas N 8802181.26 m e E 749759.87 m; deste, segue confrontando com Transversal 02, com os seguintes azimute plano e distância:199°25'2.08" e 20.41 m; até o vértice Pt2, de coordenadas N 8802162.01 m e E 749753.09 m; deste, segue confrontando com Lotes 17 e 18, com os seguintes azimute plano e distância:289°29'32.12" e 11.57 m; até o vértice Pt3, de coordenadas N 8802165.87 m e E 749742.18 m; deste, segue confrontando com Lote 15, com os seguintes azimute plano e distância:16°57'34.04" e 20.23 m; até o vértice Pt0, de coordenadas N 8802185.22 m e E 749748.08 m, encerrando esta descrição. Todas as coordenadas aqui descritas estão georreferenciadas ao Sistema Geodésico Brasileiro, e encontram-se representadas no sistema UTM, referenciadas ao Meridiano Central -45, tendo como DATUM SIRGAS 2000 .Todos os azimutes e distâncias, área e perímetro foram calculados no plano de projeção UTM.	16/2021
----	---	--	---------



PREFEITURA  
**XIQUE-XIQUE**  
TRABALHO SÉRIO, FUTURO CERTO.

SECRETARIA DA  
AÇÃO SOCIAL,  
TRABALHO E RENDA

17	<b>PREFEITURA MUNICIPAL DE XIQUE-XIQUE</b> <b>CNPJ Nº 13.880.257/0001-27 EDIFÍCIO JOSÉ</b> <b>PEREGRINO - PRAÇA DOM MÁXIMO, 384 -</b> <b>CENTRO, XIQUE-XIQUE - BA, 47400-000</b>	<b>LOTE 17 (dezesete) do SETOR 2</b> <b>(dois) da QUADRA 05 (cinco),</b> localizado no Bairro Conjunto Habitacional Raul Teixeira Braga, Xique-Xique/BA, com as seguintes descrição, caracterização e confrontações: Inicia-se a descrição deste perímetro no vértice Pt0, de coordenadas N 8802164.17 m e E 749746.91 m, Datum SIRGAS 2000 com Meridiano Central -45, localizado a Rua Cinquenta e Três, Bairro Conjunto Habitacional Raul Teixeira Braga, deste, segue confrontando com Lote 16, com os seguintes azimute plano e distância:109°39'51.58" e 6.54 m; até o vértice Pt1, de coordenadas N 8802161.97 m e E 749753.07 m; deste, segue confrontando com Transversal 02, com os seguintes azimute plano e distância:197°24'18.17" e 20.26 m; até o vértice Pt2, de coordenadas N 8802142.64 m e E 749747.01 m; deste, segue confrontando com Rua Cinquenta e Três, com os seguintes azimute plano e distância:287°34'6.47" e 7.00 m; até o vértice Pt3, de coordenadas N 8802144.75 m e E 749740.34 m; deste, segue confrontando com Lote 18.1, com os seguintes azimute plano e distância:18°42'30.14" e 20.50 m; até o vértice Pt0, de coordenadas N 8802164.17 m e E 749746.91 m, encerrando esta descrição. Todas as coordenadas aqui descritas estão georreferenciadas ao Sistema Geodésico Brasileiro, e encontram-se representadas no sistema UTM, referenciadas ao Meridiano Central -45, tendo como DATUM SIRGAS 2000 .Todos os azimutes e distâncias, área e perímetro foram calculados no plano de projeção UTM.	17/2021
----	---	--	---------





PREFEITURA  
**XIQUE-XIQUE**  
TRABALHO SÉRIO, FUTURO CERTO.

SECRETARIA DA  
AÇÃO SOCIAL,  
TRABALHO E RENDA

<p>18.1</p>	<p><b>WELTON SILVA DOS SANTOS</b>, brasileiro, solteiro, maior, motorista, RG nº 20.495.529-71 SSP/SP, CPF/MF nº 861.684.845-23; Filiação: Nome da Mãe: Ana Roza Pereira e Silva  Nome do Pai: Aécio Leite dos Santos Endereço: residente e domiciliado na Rua 53, s/n, Bairro Conjunto Habitacional Raul Teixeira Braga, Xique-Xique Bahia/BA.</p>	<p><b>LOTE 18.1 (dezoito ponto um) do SETOR 2 (dois) da QUADRA 05 (cinco)</b>, Área: 138.50 m<sup>2</sup>, Perímetro : 54.40 m localizado no Bairro Conjunto Habitacional Raul Teixeira Braga, Xique-Xique/BA, com as seguintes descrição, caracterização e confrontações: Inicia-se a descrição deste perímetro no vértice Pt0, de coordenadas N 8802165.92 m e E 749741.96 m, Datum SIRGAS 2000 com Meridiano Central -45, localizado a Rua Cinquenta e Três, Bairro Conjunto Habitacional Raul Teixeira Braga, deste, segue confrontando com Lotes 15 e 16, com os seguintes azimute plano e distância: 109°19'12.93" e 5.24 m; até o vértice Pt1, de coordenadas N 8802164.18 m e E 749746.90 m; deste, segue confrontando com Lote 17, com os seguintes azimute plano e distância: 198°47'57.66" e 20.55 m; até o vértice Pt2, de coordenadas N 8802144.73 m e E 749740.28 m; deste, segue confrontando com Rua Cinquenta e Três, com os seguintes azimute plano e distância: 288°12'40.97" e 5.10 m; até o vértice Pt3, de coordenadas N 8802146.32 m e E 749735.44 m; deste, segue confrontando com Lote 18, com os seguintes azimute plano e distância: 18°24'20.22" e 20.65 m; até o vértice Pt0, de coordenadas N 8802165.92 m e E 749741.96 m, encerrando esta descrição. Todas as coordenadas aqui descritas estão georreferenciadas ao Sistema Geodésico Brasileiro, e encontram-se representadas no sistema UTM, referenciadas ao Meridiano Central -45, tendo como DATUM SIRGAS 2000. Todos os azimutes e distâncias, área e perímetro foram calculados no plano de projeção UTM.</p>	<p>18.1/2021</p>
-------------	---	--	------------------



PREFEITURA  
**XIQUE-XIQUE**  
TRABALHO SÉRIO, FUTURO CERTO.

SECRETARIA DA  
AÇÃO SOCIAL,  
TRABALHO E RENDA

<p><b>18</b></p>	<p><b>NICÊNIA REIS DOS SANTOS</b>, brasileira, solteira, maior, do lar, RG nº 07.157.732-75 SSP/BA, CPF/MF nº568.936.985-34; Filiação: Nome da Mãe: Estelita Felipe dos Santos Nome do Pai: Leandro Reis dos Santos Endereço: residente e domiciliada na Rua 53, nº 107, Bairro Conjunto Habitacional Raul Teixeira Braga, Xique-Xique Bahia/BA.</p>	<p><b>LOTE 18 (dezoito) do SETOR 2 (dois) da QUADRA 05 (cinco)</b>, Área: 106.44 m<sup>2</sup>, Perímetro : 51.52 m localizado no Bairro Conjunto Habitacional Raul Teixeira Braga, Xique-Xique/BA, com as seguintes descrição, caracterização e confrontações: Inicia-se a descrição deste perímetro no vértice Pt0, de coordenadas N 8802167.96 m e E 749735.57 m, Datum SIRGAS 2000 com Meridiano Central -45, localizado a Rua Cinquenta e Três, Bairro Conjunto Habitacional Raul Teixeira Braga, deste, segue confrontando com Lote 15, com os seguintes azimute plano e distância: 107°42'45.84" e 6.70 m; até o vértice Pt1, de coordenadas N 8802165.92 m e E 749741.95 m; deste, segue confrontando com Lote 18.1, com os seguintes azimute plano e distância: 198°28'48.19" e 20.42 m; até o vértice Pt2, de coordenadas N 8802146.56 m e E 749735.48 m; deste, segue confrontando com Rua Cinquenta e Três, com os seguintes azimute plano e distância: 287°34'10.90" e 6.87 m; até o vértice Pt3, de coordenadas N 8802148.63 m e E 749728.93 m; deste, segue confrontando com Lote 20, com os seguintes azimute plano e distância: 18°57'35.38" e 20.44 m; até o vértice Pt0, de coordenadas N 8802167.96 m e E 749735.57 m, encerrando esta descrição. Todas as coordenadas aqui descritas estão georreferenciadas ao Sistema Geodésico Brasileiro, e encontram-se representadas no sistema UTM, referenciadas ao Meridiano Central - 45, tendo como DATUM SIRGAS 2000. Todos os azimutes e distâncias, área e perímetro foram calculados no plano de projeção UTM.</p>	<p>18/2021</p>
------------------	--	--	----------------



PREFEITURA  
**XIQUE-XIQUE**  
TRABALHO SÉRIO, FUTURO CERTO.

SECRETARIA DA  
AÇÃO SOCIAL,  
TRABALHO E RENDA

20	<p><b>TEREZINHA FRANCA DE CARVALHO</b>, brasileira, viúva, maior, aposentada, RG nº 08.767.473-49 SSP/BA, CPF/MF nº 801.124.045-53; Filiação: Nome da Mãe: Francisca Pereira da Silva</p> <p>Nome do Pai: Pedro Sancho da Franca Endereço: residente e domiciliada na Rua 53, nº 101, Bairro Conjunto Habitacional Raul Teixeira Braga, Xique-Xique Bahia/BA.</p>	<p><b>LOTE 20 (vinte) do SETOR 2 (dois) da QUADRA 05 (cinco)</b>, localizado no Bairro Conjunto Habitacional Raul Teixeira Braga, Xique-Xique/BA, com as seguintes descrição, caracterização e confrontações: Inicia-se a descrição deste perímetro no vértice Pt0, de coordenadas N 8802169.74 m e E 749729.75 m, Datum SIRGAS 2000 com Meridiano Central -45, localizado a Rua Cinquenta e Três, Bairro Conjunto Habitacional Raul Teixeira Braga, deste, segue confrontando com Lote 14, com os seguintes azimute plano e distância: 106°41'28.55" e 4.53 m; até o vértice Pt1, de coordenadas N 8802168.44 m e E 749734.09 m; deste, segue confrontando com Lote 15, com os seguintes azimute plano e distância: 107°52'40.32" e 1.54 m; até o vértice Pt2, de coordenadas N 8802167.97 m e E 749735.56 m; deste, segue confrontando com Lote 18, com os seguintes azimute plano e distância: 199°00'20.39" e 20.50 m; até o vértice Pt3, de coordenadas N 8802148.59 m e E 749728.89 m; deste, segue confrontando com Rua Cinquenta e Três, com os seguintes azimute plano e distância: 287°57'25.90" e 6.01 m; até o vértice Pt4, de coordenadas N 8802150.44 m e E 749723.17 m; deste, segue confrontando com Lote 21, com os seguintes azimute plano e distância: 18°49'3.77" e 20.39 m; até o vértice Pt0, de coordenadas N 8802169.74 m e E 749729.75 m, encerrando esta descrição. Todas as coordenadas aqui descritas estão georreferenciadas ao Sistema Geodésico Brasileiro, e encontram-se representadas no sistema UTM, referenciadas ao Meridiano Central -45, tendo como DATUM SIRGAS 2000. Todos os azimutes e distâncias, área e perímetro foram calculados no plano de projeção UTM.</p>	20/2021
----	---	---	---------



PREFEITURA  
**XIQUE-XIQUE**  
TRABALHO SÉRIO, FUTURO CERTO.

SECRETARIA DA  
AÇÃO SOCIAL,  
TRABALHO E RENDA

<p>21</p>	<p><b>ISABEL XAVIER CRUZ</b>, brasileira, viúva, maior, aposentada, RG nº 05.521.962-40 SSP/BA, CPF/MF nº671.721.995.53; Filiação: Nome da Mãe: Antônia Xavier de Oliveira Nome do Pai: ----- Endereço: residente e domiciliada na Rua 53, nº 95, Bairro Conjunto Habitacional Raul Teixeira Braga, Xique-Xique Bahia/BA.</p>	<p><b>LOTE 21 (vinte e um) do SETOR 2 (dois) da QUADRA 05 (cinco)</b>, Área: 123.47 m<sup>2</sup>, Perímetro : 52.95 m localizado no Bairro Conjunto Habitacional Raul Teixeira Braga, Xique-Xique/BA, com as seguintes descrição, caracterização e confrontações: Inicia-se a descrição deste perímetro no vértice Pt0, de coordenadas N 8802171.38 m e E 749723.99 m, Datum SIRGAS 2000 com Meridiano Central -45, localizado a Rua Cinquenta e Três, Bairro Conjunto Habitacional Raul Teixeira Braga, deste, segue confrontando com Lote 14, com os seguintes azimute plano e distância:105°50'23.35" e 5.97 m; até o vértice Pt1, de coordenadas N 8802169.75 m e E 749729.73 m; deste, segue confrontando com Lote 20, com os seguintes azimute plano e distância:198°52'26.31" e 20.39 m; até o vértice Pt2, de coordenadas N 8802150.46 m e E 749723.14 m; deste, segue confrontando com Rua Cinquenta e Três, com os seguintes azimute plano e distância:288°16'25.27" e 5.58 m; até o vértice Pt3, de coordenadas N 8802152.21 m e E 749717.83 m; deste, segue confrontando com Lote 22, com os seguintes azimute plano e distância:17°47'51.97" e 20.13 m; até o vértice Pt0, de coordenadas N 8802171.38 m e E 749723.99 m, encerrando esta descrição. Todas as coordenadas aqui descritas estão georreferenciadas ao Sistema Geodésico Brasileiro, e encontram-se representadas no sistema UTM, referenciadas ao Meridiano Central - 45, tendo como DATUM SIRGAS 2000 .Todos os azimutes e distâncias, área e perímetro foram calculados no plano de projeção UTM.</p>	<p>21/2021</p>
-----------	---	---	----------------



PREFEITURA  
**XIQUE-XIQUE**  
TRABALHO SÉRIO, FUTURO CERTO.

SECRETARIA DA  
AÇÃO SOCIAL,  
TRABALHO E RENDA

22	<p><b>EDMAR MUNIZ DOS SANTOS</b>, brasileiro, solteiro, maior, lavrador, RG nº 05.456.818-80 SSP/BA, CPF/MF nº498.391.875-20; Filiação: Nome da Mãe: Enedina Rodrigues dos Santos Nome do Pai: Deraldo Muniz dos Santos Endereço: residente e domiciliado na Rua 53, nº 89, Bairro Conjunto Habitacional Raul Teixeira Braga, Xique-Xique Bahia/BA.</p>	<p><b>LOTE 22 (vinte e dois) do SETOR 2 (dois) da QUADRA 05 (seis)</b>, Área: 251.65 m<sup>2</sup>, Perímetro : 65.34 m localizado no Bairro Conjunto Habitacional Raul Teixeira Braga, Xique-Xique/BA, com as seguintes descrição, caracterização e confrontações: Inicia-se a descrição deste perímetro no vértice Pt0, de coordenadas N 8802175.44 m e E 749711.79 m, Datum SIRGAS 2000 com Meridiano Central -45, localizado a Rua Cinquenta e Três, Bairro Conjunto Habitacional Raul Teixeira Braga, deste, segue confrontando com Lote 12 e 13, com os seguintes azimute plano e distância: 108°44'23.86" e 12.83 m; até o vértice Pt1, de coordenadas N 8802171.32 m e E 749723.94 m; deste, segue confrontando com Lote 21, com os seguintes azimute plano e distância: 197°50'54.20" e 19.90 m; até o vértice Pt2, de coordenadas N 8802152.38 m e E 749717.84 m; deste, segue confrontando com Rua Cinquenta e Três, com os seguintes azimute plano e distância: 285°47'35.06" e 12.10 m; até o vértice Pt3, de coordenadas N 8802155.67 m e E 749706.20 m; deste, segue confrontando com Lote 24, com os seguintes azimute plano e distância: 15°47'21.51" e 20.54 m; até o vértice Pt0, de coordenadas N 8802175.44 m e E 749711.79 m, encerrando esta descrição. Todas as coordenadas aqui descritas estão georreferenciadas ao Sistema Geodésico Brasileiro, a partir da estação RBMC de de coordenadas E m e N m, localizada em , e encontram-se representadas no sistema UTM, referenciadas ao Meridiano Central -45, tendo como DATUM SIRGAS 2000 .Todos os azimutes e distâncias, área e perímetro foram calculados no plano de projeção UTM.</p>	22/2021
----	---	--	---------



PREFEITURA  
**XIQUE-XIQUE**  
TRABALHO SÉRIO, FUTURO CERTO.

SECRETARIA DA  
AÇÃO SOCIAL,  
TRABALHO E RENDA

24	<b>PREFEITURA MUNICIPAL DE XIQUE-XIQUE</b> <b>CNPJ Nº 13.880.257/0001-27 EDIFÍCIO JOSÉ</b> <b>PEREGRINO - PRAÇA DOM MÁXIMO, 384 -</b> <b>CENTRO, XIQUE-XIQUE - BA, 47400-000</b>	<b>LOTE 24 (vinte e quatro) do</b> <b>SETOR 2 (dois) da QUADRA 05</b> <b>(seis), localizado no Bairro Conjunto</b> <b>Habitacional Raul Teixeira Braga,</b> <b>Xique-Xique/BA, com as seguintes</b> <b>descrição, caracterização e</b> <b>confrontações: Inicia-se a descrição</b> <b>deste perímetro no vértice Pt0, de</b> <b>coordenadas N 8802177.59 m e E</b> <b>749705.80 m, Datum SIRGAS 2000</b> <b>com Meridiano Central -45, localizado</b> <b>a Rua Cinquenta e Três, Bairro</b> <b>Conjunto Habitacional Raul Teixeira</b> <b>Braga, deste, segue confrontando com</b> <b>Lotes 10,11 e 12, com os seguintes</b> <b>azimute plano e</b> <b>distância:109°35'24.76" e 6.35 m; até</b> <b>o vértice Pt1, de coordenadas N</b> <b>8802175.46 m e E 749711.78 m;</b> <b>deste, segue confrontando com Lote</b> <b>22, com os seguintes azimute plano e</b> <b>distância:195°51'45.85" e 21.64 m; até</b> <b>o vértice Pt2, de coordenadas N</b> <b>8802154.65 m e E 749705.87 m;</b> <b>deste, segue confrontando com Rua</b> <b>Cinquenta e Três, com os seguintes</b> <b>azimute plano e</b> <b>distância:287°03'37.40" e 5.73 m; até</b> <b>o vértice Pt3, de coordenadas N</b> <b>8802156.33 m e E 749700.39 m;</b> <b>deste, segue confrontando com Lote</b> <b>25, com os seguintes azimute plano e</b> <b>distância:14°16'6.65" e 21.94 m; até o</b> <b>vértice Pt0, de coordenadas N</b> <b>8802177.59 m e E 749705.80 m,</b> <b>encerrando esta descrição. Todas as</b> <b>coordenadas aqui descritas estão</b> <b>georreferenciadas ao Sistema</b> <b>Geodésico Brasileiro, a partir da</b> <b>estação RBMC de de coordenadas E</b> <b>m e N m, localizada em , e</b> <b>encontram-se representadas no sistema</b> <b>UTM, referenciadas ao Meridiano</b> <b>Central -45, tendo como DATUM</b> <b>SIRGAS 2000 .Todos os azimutes e</b> <b>distâncias, área e perímetro foram</b> <b>calculados no plano de projeção UTM.</b>	24/2021
----	---	--	---------



PREFEITURA  
**XIQUE-XIQUE**  
TRABALHO SÉRIO, FUTURO CERTO.

SECRETARIA DA  
AÇÃO SOCIAL,  
TRABALHO E RENDA

25	<p><b>NEURACI FRANCELINA DOS SANTOS</b>, brasileira, casada, maior, lavradora, RG nº 12.896.079-58 SSP/BA, CPF/MF nº 035.111.435-19;</p> <p>Filiação: Nome da Mãe: Tereza Francelina dos Santos</p> <p>Nome do Pai: Manoel Francisco Lopes</p> <p>Endereço: residentes e domiciliados na Rua 53, nº 77, Bairro Conjunto Habitacional Raul Teixeira Braga Xique-Xique Bahia /BA.</p> <p>Cônjuge: <b>ERISVALDO PEREIRA DOS SANTOS</b>, brasileiro, lavrador, RG nº 04.497.200-80 SSP/BA, CPF/MF nº 024.590.145-03, pelo regime da <b>comunhão parcial de bens, na vigência da Lei Federal nº 6.015/73.</b></p>	<p><b>LOTE 25 (vinte e cinco)</b> do <b>SETOR 2 (dois)</b> da <b>QUADRA 05 (cinco)</b>, Área: 130.80 m<sup>2</sup>, Perímetro : 53.04 m localizado no Bairro Conjunto Habitacional Raul Teixeira Braga, Xique-Xique/BA, com as seguintes descrição, caracterização e confrontações: Inicia-se a descrição deste perímetro no vértice Pt0, de coordenadas N 8802178.87 m e E 749699.80 m, Datum SIRGAS 2000 com Meridiano Central -45, localizado a Rua Cinquenta e Três, Bairro Conjunto Habitacional Raul Teixeira Braga, deste, segue confrontando com Lote 09, com os seguintes azimute plano e distância:106°43'40.61" e 1.97 m; até o vértice Pt1, de coordenadas N 8802178.30 m e E 749701.68 m; deste, segue confrontando com Lote 09, com os seguintes azimute plano e distância:18°06'48.43" e 0.66 m; até o vértice Pt2, de coordenadas N 8802178.93 m e E 749701.89 m; deste, segue confrontando com Lote 10, com os seguintes azimute plano e distância:108°58'0.89" e 4.13 m; até o vértice Pt3, de coordenadas N 8802177.59 m e E 749705.79 m; deste, segue confrontando com Lote 24, com os seguintes azimute plano e distância:194°19'40.98" e 19.84 m; até o vértice Pt4, de coordenadas N 8802158.37 m e E 749700.89 m; deste, segue confrontando com Rua Cinquenta e Três, com os seguintes azimute plano e distância:286°58'2.93" e 7.18 m; até o vértice Pt5, de coordenadas N 8802160.46 m e E 749694.02 m; deste, segue confrontando com Lote 26, com os seguintes azimute plano e distância:17°24'54.42" e 19.29 m; até o vértice Pt0, de coordenadas N 8802178.87 m e E 749699.80 m, encerrando esta descrição. Todas as coordenadas aqui descritas estão georreferenciadas ao Sistema Geodésico Brasileiro, e encontram-se representadas no sistema UTM, referenciadas ao Meridiano Central -45, tendo como DATUM SIRGAS 2000 .Todos os azimutes e distâncias, área e perímetro foram calculados no plano de projeção UTM.</p>	25/2021
----	--	--	---------



PREFEITURA  
**XIQUE-XIQUE**  
TRABALHO SÉRIO, FUTURO CERTO.

SECRETARIA DA  
AÇÃO SOCIAL,  
TRABALHO E RENDA

<p>26</p>	<p><b>JOSELIA FERREIRA DE MOURA</b>, brasileira, casada, maior, lavradora, RG nº 20.096.173.04 SSP/BA, CPF/MF 046.106.935-00;</p> <p>Filiação: Nome da Mãe: Helenita Ferreira de Moura</p> <p>Nome do Pai: Joveni Rodrigues de Moura</p> <p>Endereço: residentes e domiciliados na Rua 53, nº49, Bairro Conjunto Habitacional Raul Teixeira Braga Xique-Xique Bahia /BA.</p> <p>Cônjuge: <b>EDMARIO SANTOS DOS REIS</b>, brasileiro, montador, RG nº 13.545.844-73 SSP/BA, CPF/MF nº 047,132.155.97, pelo regime da <b>comunhão parcial de bens, na vigência da Lei Federal nº 6.015/73</b>, ambos</p>	<p><b>LOTE 26 (vinte e seis)</b> do <b>SETOR 2 (dois)</b> da <b>QUADRA 05 (cinco)</b>, Área: 118.67 m<sup>2</sup>, Perímetro : 50.76 m localizado no Bairro Conjunto Habitacional Raul Teixeira Braga, Xique-Xique/BA, com as seguintes descrição, caracterização e confrontações: Inicia-se a descrição deste perímetro no vértice Pt0, de coordenadas N 8802180.68 m e E 749693.67 m, Datum SIRGAS 2000 com Meridiano Central -45, localizado a Rua Cinquenta e Três, Bairro Conjunto Habitacional Raul Teixeira Braga, deste, segue confrontando com Lotes 08 e 09, com os seguintes azimute plano e distância:106°25'21.66" e 6.36 m; até o vértice Pt1, de coordenadas N 8802178.88 m e E 749699.78 m; deste, segue confrontando com Lote 25, com os seguintes azimute plano e distância:197°25'27.84" e 19.28 m; até o vértice Pt2, de coordenadas N 8802160.49 m e E 749694.01 m; deste, segue confrontando com Rua Cinquenta e Três, com os seguintes azimute plano e distância:287°40'18.49" e 6.00 m; até o vértice Pt3, de coordenadas N 8802162.31 m e E 749688.29 m; deste, segue confrontando com Lote 27, com os seguintes azimute plano e distância:16°20'24.90" e 19.14 m; até o vértice Pt0, de coordenadas N 8802180.68 m e E 749693.67 m, encerrando esta descrição. Todas as coordenadas aqui descritas estão georreferenciadas ao Sistema Geodésico Brasileiro, e encontram-se representadas no sistema UTM, referenciadas ao Meridiano Central -45, tendo como DATUM SIRGAS 2000 .Todos os azimutes e distâncias, área e perímetro foram calculados no plano de projeção UTM.- BA</p>	<p>26/2021</p>
-----------	--	--	----------------





PREFEITURA  
**XIQUE-XIQUE**  
TRABALHO SÉRIO, FUTURO CERTO.

SECRETARIA DA  
AÇÃO SOCIAL,  
TRABALHO E RENDA

27	<p><b>OLAVIO DE SOUZA BRITO</b>, brasileiro, solteiro, maior, gari, RG nº 34.091.882-2 SSP/SP, CPF/MF nº317.479.815-91; Filiação: Nome da Mãe: Constança Marques de Souza Nome do Pai: Antônio Pereira de Brito Endereço: residente e domiciliado na Rua 53, nº10, Bairro Conjunto Habitacional Raul Teixeira Braga, Xique-Xique Bahia/BA.</p>	<p><b>LOTE 27 (vinte e sete) do SETOR 2 (dois) da QUADRA 05 (cinco)</b>, Área: 148.50 m<sup>2</sup>, Perímetro : 53.72 m localizado no Bairro Conjunto Habitacional Raul Teixeira Braga, Xique-Xique/BA, com as seguintes descrição, caracterização e confrontações: Inicia-se a descrição deste perímetro no vértice Pt0, de coordenadas N 8802182.89 m e E 749686.48 m, Datum SIRGAS 2000 com Meridiano Central -45, localizado a Rua Cinquenta e Três, Bairro Conjunto Habitacional Raul Teixeira Braga, deste, segue confrontando com Lote 08, com os seguintes azimute plano e distância:106°59'18.39" e 7.47 m; até o vértice Pt1, de coordenadas N 8802180.70 m e E 749693.63 m; deste, segue confrontando com Lote 26, com os seguintes azimute plano e distância:196°15'57.54" e 19.12 m; até o vértice Pt2, de coordenadas N 8802162.35 m e E 749688.27 m; deste, segue confrontando com Rua Cinquenta e Três, com os seguintes azimute plano e distância:287°30'10.50" e 8.11 m; até o vértice Pt3, de coordenadas N 8802164.79 m e E 749680.54 m; deste, segue confrontando com Lote 28, com os seguintes azimute plano e distância:18°10'32.45" e 19.05 m; até o vértice Pt0, de coordenadas N 8802182.89 m e E 749686.48 m, encerrando esta descrição. Todas as coordenadas aqui descritas estão georreferenciadas ao Sistema Geodésico Brasileiro, e encontram-se representadas no sistema UTM, referenciadas ao Meridiano Central -45, tendo como DATUM SIRGAS 2000 .Todos os azimutes e distâncias, área e perímetro foram calculados no plano de projeção UTM.- BA</p>	27/2021
----	--	--	---------



PREFEITURA  
**XIQUE-XIQUE**  
TRABALHO SÉRIO, FUTURO CERTO.

SECRETARIA DA  
AÇÃO SOCIAL,  
TRABALHO E RENDA

28	<b>PREFEITURA MUNICIPAL DE XIQUE-XIQUE</b> <b>CNPJ Nº 13.880.257/0001-27 EDIFÍCIO JOSÉ</b> <b>PEREGRINO - PRAÇA DOM MÁXIMO, 384 -</b> <b>CENTRO, XIQUE-XIQUE - BA, 47400-000</b>	<b>LOTE 28 (vinte e oito) do SETOR 2</b> <b>(dois) da QUADRA 05 (cinco),</b> localizado no Bairro Conjunto Habitacional Raul Teixeira Braga, Xique-Xique/BA, com as seguintes descrição, caracterização e confrontações: Inicia-se a descrição deste perímetro no vértice Pt0, de coordenadas N 8802186.13 m e E 749678.70 m, Datum SIRGAS 2000 com Meridiano Central -45, localizado a Rua Cinquenta e Três, Bairro Conjunto Habitacional Raul Teixeira Braga, deste, segue confrontando com Lotes 06,07 e 08, com os seguintes azimute plano e distância:112°37'31.39" e 8.40 m; até o vértice Pt1, de coordenadas N 8802182.90 m e E 749686.45 m; deste, segue confrontando com Lote 27, com os seguintes azimute plano e distância:198°10'27.88" e 17.91 m; até o vértice Pt2, de coordenadas N 8802165.88 m e E 749680.87 m; deste, segue confrontando com Lote 27, com os seguintes azimute plano e distância:311°27'2.20" e 1.13 m; até o vértice Pt3, de coordenadas N 8802166.63 m e E 749680.02 m; deste, segue confrontando com Rua Cinquenta e Três, com os seguintes azimute plano e distância:195°34'59.21" e 1.91 m; até o vértice Pt4, de coordenadas N 8802164.79 m e E 749679.51 m; deste, segue confrontando com Rua Cinquenta e Três, com os seguintes azimute plano e distância:287°28'23.96" e 5.50 m; até o vértice Pt5, de coordenadas N 8802166.44 m e E 749674.26 m; deste, segue confrontando com Rua Cinquenta e Três, com os seguintes azimute plano e distância:337°10'10.84" e 2.93 m; até o vértice Pt6, de coordenadas N 8802169.14 m e E 749673.13 m; deste, segue confrontando com Lote 29, com os seguintes azimute plano e distância:18°10'52.92" e 17.88 m; até o vértice Pt0, de coordenadas N 8802186.13 m e E 749678.70 m, encerrando esta descrição. Todas as coordenadas aqui descritas estão georreferenciadas ao Sistema Geodésico Brasileiro, e encontram-se representadas no sistema UTM, referenciadas ao Meridiano Central -45, tendo como DATUM SIRGAS 2000 .Todos os azimutes e distâncias, área e perímetro foram calculados no plano de projeção UTM.	28/2021
----	---	--	---------



PREFEITURA  
**XIQUE-XIQUE**  
TRABALHO SÉRIO, FUTURO CERTO.

SECRETARIA DA  
AÇÃO SOCIAL,  
TRABALHO E RENDA

29	<b>PREFEITURA MUNICIPAL DE XIQUE-XIQUE</b> <b>CNPJ Nº 13.880.257/0001-27 EDIFÍCIO JOSÉ</b> <b>PEREGRINO - PRAÇA DOM MÁXIMO, 384 -</b> <b>CENTRO, XIQUE-XIQUE - BA, 47400-000</b>	<b>LOTE 29 (vinte e nove) do SETOR 2</b> <b>(dois) da QUADRA 05 (cinco),</b> localizado no Bairro Conjunto Habitacional Raul Teixeira Braga, Xique-Xique/BA, com as seguintes descrição, caracterização e confrontações: Inicia-se a descrição deste perímetro no vértice Pt0, de coordenadas N 8802188.86 m e E 749672.16 m, Datum SIRGAS 2000 com Meridiano Central -45, localizado a Rua Cinquenta e Três, Bairro Conjunto Habitacional Raul Teixeira Braga, deste, segue confrontando com Lote 06, com os seguintes azimute plano e distância:112°33'34.28" e 7.07 m; até o vértice Pt1, de coordenadas N 8802186.15 m e E 749678.70 m; deste, segue confrontando com Lote 28, com os seguintes azimute plano e distância:198°14'13.71" e 19.74 m; até o vértice Pt2, de coordenadas N 8802167.39 m e E 749672.52 m; deste, segue confrontando com Rua Cinquenta e Três, com os seguintes azimute plano e distância:287°41'38.01" e 7.69 m; até o vértice Pt3, de coordenadas N 8802169.73 m e E 749665.19 m; deste, segue confrontando com Lote 30, com os seguintes azimute plano e distância:20°01'54.57" e 20.36 m; até o vértice Pt0, de coordenadas N 8802188.86 m e E 749672.16 m, encerrando esta descrição. Todas as coordenadas aqui descritas estão georreferenciadas ao Sistema Geodésico Brasileiro, e encontram-se representadas no sistema UTM, referenciadas ao Meridiano Central -45, tendo como DATUM SIRGAS 2000. Todos os azimutes e distâncias, área e perímetro foram calculados no plano de projeção UTM.	29/2021
----	---	--	---------



PREFEITURA  
**XIQUE-XIQUE**  
TRABALHO SÉRIO, FUTURO CERTO.

SECRETARIA DA  
AÇÃO SOCIAL,  
TRABALHO E RENDA

30	<b>PREFEITURA MUNICIPAL DE XIQUE-XIQUE</b> CNPJ Nº 13.880.257/0001-27 <b>EDIFÍCIO JOSÉ PEREGRINO - PRAÇA DOM MÁXIMO, 384 - CENTRO, XIQUE-XIQUE - BA, 47400-000</b>	<b>LOTE 30 (trinta) do SETOR 2 (dois) da QUADRA 05 (cinco)</b> , localizado no Bairro Conjunto Habitacional Raul Teixeira Braga, Xique-Xique/BA, com as seguintes descrição, caracterização e confrontações: Inicia-se a descrição deste perímetro no vértice Pt0, de coordenadas N 8802191.62 m e E 749663.31 m, Datum SIRGAS 2000 com Meridiano Central -45, localizado a Rua Cinquenta e Três, Bairro Conjunto Habitacional Raul Teixeira Braga, deste, segue confrontando com Lote 04, com os seguintes azimute plano e distância: 108°37'35.36" e 9.26 m; até o vértice Pt1, de coordenadas N 8802188.66 m e E 749672.09 m; deste, segue confrontando com Lote 29, com os seguintes azimute plano e distância: 200°06'27.09" e 20.29 m; até o vértice Pt2, de coordenadas N 8802169.61 m e E 749665.11 m; deste, segue confrontando com Rua Cinquenta e Três, com os seguintes azimute plano e distância: 286°51'55.47" e 8.00 m; até o vértice Pt3, de coordenadas N 8802171.93 m e E 749657.45 m; deste, segue confrontando com Lote 31, com os seguintes azimute plano e distância: 16°34'8.53" e 20.54 m; até o vértice Pt0, de coordenadas N 8802191.62 m e E 749663.31 m, encerrando esta descrição. Todas as coordenadas aqui descritas estão georreferenciadas ao Sistema Geodésico Brasileiro, e encontram-se representadas no sistema UTM, referenciadas ao Meridiano Central -45, tendo como DATUM SIRGAS 2000. Todos os azimutes e distâncias, área e perímetro foram calculados no plano de projeção UTM.	30/2021
----	---	---	---------



PREFEITURA  
**XIQUE-XIQUE**  
TRABALHO SÉRIO, FUTURO CERTO.

SECRETARIA DA  
AÇÃO SOCIAL,  
TRABALHO E RENDA

31	<b>PREFEITURA MUNICIPAL DE XIQUE-XIQUE</b> CNPJ Nº 13.880.257/0001-27 <b>EDIFÍCIO JOSÉ PEREGRINO - PRAÇA DOM MÁXIMO, 384 - CENTRO, XIQUE-XIQUE - BA, 47400-000</b>	<b>LOTE 31 (trinta e um) do SETOR 2 (dois) da QUADRA 05 (cinco)</b> , localizado no Bairro Conjunto Habitacional Raul Teixeira Braga, Xique-Xique/BA, com as seguintes descrição, caracterização e confrontações: Inicia-se a descrição deste perímetro no vértice Pt0, de coordenadas N 8802195.03 m e E 749655.19 m, Datum SIRGAS 2000 com Meridiano Central -45, localizado a Rua Cinquenta e Três, Bairro Conjunto Habitacional Raul Teixeira Braga, deste, segue confrontando com Lote 03, com os seguintes azimute plano e distância: 110°10'53.30" e 8.77 m; até o vértice Pt1, de coordenadas N 8802192.01 m e E 749663.42 m; deste, segue confrontando com Lote 30, com os seguintes azimute plano e distância: 196°36'57.90" e 20.48 m; até o vértice Pt2, de coordenadas N 8802172.38 m e E 749657.56 m; deste, segue confrontando com Rua Cinquenta e Três, com os seguintes azimute plano e distância: 288°09'43.23" e 9.11 m; até o vértice Pt3, de coordenadas N 8802175.22 m e E 749648.91 m; deste, segue confrontando com Lote 32, com os seguintes azimute plano e distância: 17°34'46.77" e 20.79 m; até o vértice Pt0, de coordenadas N 8802195.03 m e E 749655.19 m, encerrando esta descrição. Todas as coordenadas aqui descritas estão georreferenciadas ao Sistema Geodésico Brasileiro, e encontram-se representadas no sistema UTM, referenciadas ao Meridiano Central -45, tendo como DATUM SIRGAS 2000. Todos os azimutes e distâncias, área e perímetro foram calculados no plano de projeção UTM.	31/2021
----	---	---	---------



PREFEITURA  
**XIQUE-XIQUE**  
TRABALHO SÉRIO, FUTURO CERTO.

SECRETARIA DA  
AÇÃO SOCIAL,  
TRABALHO E RENDA

32	<b>PREFEITURA MUNICIPAL DE XIQUE-XIQUE</b> CNPJ Nº 13.880.257/0001-27 <b>EDIFÍCIO JOSÉ PEREGRINO - PRAÇA DOM MÁXIMO, 384 - CENTRO, XIQUE-XIQUE - BA, 47400-000</b>	<b>LOTE 32 (trinta e dois) do SETOR 2 (dois) da QUADRA 05 (cinco)</b> , localizado no Bairro Conjunto Habitacional Raul Teixeira Braga, Xique-Xique/BA, com as seguintes descrição, caracterização e confrontações: Inicia-se a descrição deste perímetro no vértice Pt0, de coordenadas N 8802198.04 m e E 749646.94 m, Datum SIRGAS 2000 com Meridiano Central -45, localizado a Rua Cinquenta e Três, Bairro Conjunto Habitacional Raul Teixeira Braga, deste, segue confrontando com Lote 02, com os seguintes azimute plano e distância:107°50'39.44" e 8.77 m; até o vértice Pt1, de coordenadas N 8802195.35 m e E 749655.29 m; deste, segue confrontando com Lote 31, com os seguintes azimute plano e distância:197°40'55.54" e 21.13 m; até o vértice Pt2, de coordenadas N 8802175.22 m e E 749648.87 m; deste, segue confrontando com Rua Cinquenta e Três, com os seguintes azimute plano e distância:288°19'7.04" e 8.10 m; até o vértice Pt3, de coordenadas N 8802177.77 m e E 749641.18 m; deste, segue confrontando com Lote 33, com os seguintes azimute plano e distância:15°51'56.35" e 21.07 m; até o vértice Pt0, de coordenadas N 8802198.04 m e E 749646.94 m, encerrando esta descrição. Todas as coordenadas aqui descritas estão georreferenciadas ao Sistema Geodésico Brasileiro, e encontram-se representadas no sistema UTM, referenciadas ao Meridiano Central -45, tendo como DATUM SIRGAS 2000 .Todos os azimutes e distâncias, área e perímetro foram calculados no plano de projeção UTM.	32/2021
----	---	--	---------



PREFEITURA  
**XIQUE-XIQUE**  
TRABALHO SÉRIO, FUTURO CERTO.

SECRETARIA DA  
AÇÃO SOCIAL,  
TRABALHO E RENDA

33	<b>PREFEITURA MUNICIPAL DE XIQUE-XIQUE</b> CNPJ Nº 13.880.257/0001-27 <b>EDIFÍCIO JOSÉ PEREGRINO - PRAÇA DOM MÁXIMO, 384 - CENTRO, XIQUE-XIQUE - BA, 47400-000</b>	<b>LOTE 33 (trinta e três) do SETOR 2 (dois) da QUADRA 05 (cinco)</b> , localizado no Bairro Conjunto Habitacional Raul Teixeira Braga, Xique-Xique/BA, com as seguintes descrição, caracterização e confrontações: Inicia-se a descrição deste perímetro no vértice Pt0, de coordenadas N 8802202.26 m e E 749638.22 m, Datum SIRGAS 2000 com Meridiano Central -45, localizado a Rua Cinquenta e Três, Bairro Conjunto Habitacional Raul Teixeira Braga, deste, segue confrontando com Lote 01, com os seguintes azimute plano e distância:111°39'40.02" e 9.58 m; até o vértice Pt1, de coordenadas N 8802198.72 m e E 749647.13 m; deste, segue confrontando com Lote 32, com os seguintes azimute plano e distância:195°54'23.80" e 21.96 m; até o vértice Pt2, de coordenadas N 8802177.60 m e E 749641.11 m; deste, segue confrontando com Rua Cinquenta e Três, com os seguintes azimute plano e distância:288°00'38.38" e 11.17 m; até o vértice Pt3, de coordenadas N 8802181.05 m e E 749630.49 m; deste, segue confrontando com Transversal 01, com os seguintes azimute plano e distância:20°02'34.91" e 22.57 m; até o vértice Pt0, de coordenadas N 8802202.26 m e E 749638.22 m, encerrando esta descrição. Todas as coordenadas aqui descritas estão georreferenciadas ao Sistema Geodésico Brasileiro, e encontram-se representadas no sistema UTM, referenciadas ao Meridiano Central -45, tendo como DATUM SIRGAS 2000 .Todos os azimutes e distâncias, área e perímetro foram calculados no plano de projeção UTM.	33/2021
----	---	---	---------



PREFEITURA  
**XIQUE-XIQUE**  
TRABALHO SÉRIO, FUTURO CERTO.

SECRETARIA DA  
AÇÃO SOCIAL,  
TRABALHO E RENDA

		<p>confrontações: Inicia-se a descrição deste perímetro no vértice Pt0, de coordenadas N 8802178.13 m e E 749777.69 m, Datum SIRGAS 2000 com Meridiano Central -45, localizado a Rua Cinquenta e Dois, Bairro Conjunto Habitacional Raul Teixeira Braga, deste, segue confrontando com Rua Cinquenta e Dois, com os seguintes azimute plano e distância:108°42'31.76" e 8.93 m; até o vértice Pt1, de coordenadas N 8802175.27 m e E 749786.15 m; deste, segue confrontando com Lote 03, com os seguintes azimute plano e distância:199°04'22.28" e 22.42 m; até o vértice Pt2, de coordenadas N 8802154.08 m e E 749778.82 m; deste, segue confrontando com Lotes 22 e 23, com os seguintes azimute plano e distância:287°35'28.70" e 8.45 m; até o vértice Pt3, de coordenadas N 8802156.63 m e E 749770.77 m; deste, segue confrontando com Lote 01, com os seguintes azimute plano e distância:17°49'34.11" e 22.59 m; até o vértice Pt0, de coordenadas N 8802178.13 m e E 749777.69 m, encerrando esta descrição. Todas as coordenadas aqui descritas estão georreferenciadas ao Sistema Geodésico Brasileiro, e encontram-se representadas no sistema UTM, referenciadas ao Meridiano Central -45, tendo como DATUM SIRGAS 2000 .Todos os azimutes e distâncias, área e perímetro foram calculados no plano de projeção UTM.</p>	
3	<p><b>PREFEITURA MUNICIPAL DE XIQUE-XIQUE CNPJ Nº 13.880.257/0001-27 EDIFÍCIO JOSÉ PEREGRINO - PRAÇA DOM MÁXIMO, 384 - CENTRO, XIQUE-XIQUE - BA, 47400-000</b></p>	<p><b>LOTE 03 (três) do SETOR 02 (dois) da QUADRA 06 (seis),</b> localizado no Bairro Conjunto Habitacional Raul Teixeira Braga, Xique-Xique/BA, com as seguintes descrição, caracterização e confrontações: Inicia-se a descrição deste perímetro no vértice Pt0, de coordenadas</p>	03/2021





PREFEITURA  
**XIQUE-XIQUE**  
TRABALHO SÉRIO, FUTURO CERTO.

SECRETARIA DA  
**AÇÃO SOCIAL,  
TRABALHO E RENDA**

		<p>N 8802172.70 m e E 749785.28 m, Datum SIRGAS 2000 com Meridiano Central -45, localizado a Rua Cinquenta e Dois, Bairro Conjunto Habitacional Raul Teixeira Braga, deste, segue confrontando com Rua Cinquenta e Dois, com os seguintes azimute plano e distância:107°50'11.84" e 16.63 m; até o vértice Pt1, de coordenadas N 8802167.61 m e E 749801.12 m; deste, segue confrontando com Lote 04, com os seguintes azimute plano e distância:197°11'18.33" e 19.78 m; até o vértice Pt2, de coordenadas N 8802148.71 m e E 749795.27 m; deste, segue confrontando com Lotes 19 e 20, com os seguintes azimute plano e distância:289°05'55.43" e 8.10 m; até o vértice Pt3, de coordenadas N 8802151.36 m e E 749787.62 m; deste, segue confrontando com Lotes 21 e 22, com os seguintes azimute plano e distância:287°10'2.03" e 9.20 m; até o vértice Pt4, de coordenadas N 8802154.07 m e E 749778.83 m; deste, segue confrontando com Lote 02, com os seguintes azimute plano e distância:19°07'1.68" e 19.71 m; até o vértice Pt0, de coordenadas N 8802172.70 m e E 749785.28 m, encerrando esta descrição. Todas as coordenadas aqui descritas estão georreferenciadas ao Sistema Geodésico Brasileiro, e encontram-se representadas no sistema UTM, referenciadas ao Meridiano Central -45, tendo como DATUM SIRGAS 2000 .Todos os azimutes e distâncias, área e perímetro foram calculados no plano de projeção UTM.</p>	
4	<p><b>PREFEITURA MUNICIPAL DE XIQUE-XIQUE</b> CNPJ Nº 13.880.257/0001-27 <b>EDIFÍCIO JOSÉ PEREGRINO - PRAÇA DOM MÁXIMO, 384 - CENTRO, XIQUE-XIQUE - BA, 47400-000</b></p>	<p><b>LOTE 04 (quatro) do SETOR 02 (dois) da QUADRA 06 (seis)</b>, localizado no Bairro Conjunto Habitacional Raul Teixeira Braga, Xique-Xique/BA, com as seguintes descrição, caracterização e confrontações: Inicia-se a descrição deste perímetro no vértice Pt0, de coordenadas N 8802167.58 m e E 749801.13 m, Datum SIRGAS 2000</p>	04/2021



PREFEITURA  
**XIQUE-XIQUE**  
TRABALHO SÉRIO, FUTURO CERTO.

SECRETARIA DA  
AÇÃO SOCIAL,  
TRABALHO E RENDA

		<p>com Meridiano Central -45, localizado a Rua Cinquenta e Dois, Bairro Conjunto Habitacional Raul Teixeira Braga, deste, segue confrontando com Rua Cinquenta e Dois, com os seguintes azimute plano e distância:106°27'32.46" e 8.12 m; até o vértice Pt1, de coordenadas N 8802165.28 m e E 749808.91 m; deste, segue confrontando com Lote 05, com os seguintes azimute plano e distância:198°36'11.54" e 20.25 m; até o vértice Pt2, de coordenadas N 8802146.09 m e E 749802.45 m; deste, segue confrontando com Lote 19, com os seguintes azimute plano e distância:290°01'22.07" e 7.64 m; até o vértice Pt3, de coordenadas N 8802148.71 m e E 749795.27 m; deste, segue confrontando com Lote 03, com os seguintes azimute plano e distância:17°13'52.95" e 19.77 m; até o vértice Pt0, de coordenadas N 8802167.58 m e E 749801.13 m, encerrando esta descrição. Todas as coordenadas aqui descritas estão georreferenciadas ao Sistema Geodésico Brasileiro, e encontram-se representadas no sistema UTM, referenciadas ao Meridiano Central -45, tendo como DATUM SIRGAS 2000 .Todos os azimutes e distâncias, área e perímetro foram calculados no plano de projeção UTM.</p>	
5	<p><b>PREFEITURA MUNICIPAL DE XIQUE-XIQUE CNPJ Nº 13.880.257/0001-27 EDIFÍCIO JOSÉ PEREGRINO - PRAÇA DOM MÁXIMO, 384 - CENTRO, XIQUE-XIQUE - BA, 47400-000</b></p>	<p><b>LOTE 05 (cinco) do SETOR 02 (dois) da QUADRA 06 (seis),</b> localizado no Bairro Conjunto Habitacional Raul Teixeira Braga, Xique-Xique/BA, com as seguintes descrição, caracterização e confrontações: Inicia-se a descrição deste perímetro no vértice Pt0, de coordenadas N 8802165.14 m e E 749808.90 m, Datum SIRGAS 2000 com Meridiano Central -45, localizado a Rua Cinquenta e Dois, Bairro</p>	05/2021



PREFEITURA  
**XIQUE-XIQUE**  
TRABALHO SÉRIO, FUTURO CERTO.

SECRETARIA DA  
AÇÃO SOCIAL,  
TRABALHO E RENDA

		<p>Conjunto Habitacional Raul Teixeira Braga, deste, segue confrontando com Rua Cinquenta e Dois, com os seguintes azimute plano e distância:108°51'49.83" e 7.49 m; até o vértice Pt1, de coordenadas N 8802162.72 m e E 749815.99 m; deste, segue confrontando com Lote 06, com os seguintes azimute plano e distância:196°33'39.55" e 19.83 m; até o vértice Pt2, de coordenadas N 8802143.71 m e E 749810.34 m; deste, segue confrontando com Lotes 18 e 19, com os seguintes azimute plano e distância:286°48'3.12" e 8.24 m; até o vértice Pt3, de coordenadas N 8802146.09 m e E 749802.45 m; deste, segue confrontando com Lote 04, com os seguintes azimute plano e distância:18°42'7.23" e 20.11 m; até o vértice Pt0, de coordenadas N 8802165.14 m e E 749808.90 m, encerrando esta descrição. Todas as coordenadas aqui descritas estão georreferenciadas ao Sistema Geodésico Brasileiro, e encontram-se representadas no sistema UTM, referenciadas ao Meridiano Central - 45, tendo como DATUM SIRGAS 2000 .Todos os azimutes e distâncias, área e perímetro foram calculados no plano de projeção UTM.</p>	
6	<p><b>PREFEITURA MUNICIPAL DE XIQUE-XIQUE CNPJ Nº 13.880.257/0001-27 EDIFÍCIO JOSÉ PEREGRINO - PRAÇA DOM MÁXIMO, 384 - CENTRO, XIQUE-XIQUE - BA, 47400-000</b></p>	<p><b>LOTE 06 (seis) do SETOR 02 (dois) da QUADRA 06 (seis),</b> localizado no Bairro Conjunto Habitacional Raul Teixeira Braga, Xique-Xique/BA, com as seguintes descrição, caracterização e confrontações: Inicia-se a descrição deste perímetro no vértice Pt0, de coordenadas N 8802162.46 m e E 749815.94 m, Datum SIRGAS 2000 com Meridiano Central -45, localizado a Rua Cinquenta e Dois, Bairro Conjunto Habitacional Raul Teixeira Braga, deste, segue confrontando com Rua Cinquenta e Dois, com os seguintes</p>	06/2021



PREFEITURA  
**XIQUE-XIQUE**  
TRABALHO SÉRIO, FUTURO CERTO.

SECRETARIA DA  
AÇÃO SOCIAL,  
TRABALHO E RENDA

		<p>azimute plano e distância:104°47'32.56" e 8.70 m; até o vértice Pt1, de coordenadas N 8802160.24 m e E 749824.35 m; deste, segue confrontando com Lote 07, com os seguintes azimute plano e distância:197°00'1.23" e 19.58 m; até o vértice Pt2, de coordenadas N 8802141.52 m e E 749818.63 m; deste, segue confrontando com Lotes 17 e 18, com os seguintes azimute plano e distância:284°46'7.74" e 8.56 m; até o vértice Pt3, de coordenadas N 8802143.70 m e E 749810.35 m; deste, segue confrontando com Lote 05, com os seguintes azimute plano e distância:16°35'46.98" e 19.58 m; até o vértice Pt0, de coordenadas N 8802162.46 m e E 749815.94 m, encerrando esta descrição. Todas as coordenadas aqui descritas estão georreferenciadas ao Sistema Geodésico Brasileiro, e encontram-se representadas no sistema UTM, referenciadas ao Meridiano Central -45, tendo como DATUM SIRGAS 2000 .Todos os azimutes e distâncias, área e perímetro foram calculados no plano de projeção UTM.</p>	
7	<p><b>PREFEITURA MUNICIPAL DE XIQUE-XIQUE CNPJ Nº 13.880.257/0001-27 EDIFÍCIO JOSÉ PEREGRINO - PRAÇA DOM MÁXIMO, 384 - CENTRO, XIQUE-XIQUE - BA, 47400-000</b></p>	<p><b>LOTE 07 (sete) do SETOR 02 (dois) da QUADRA 06 (seis),</b> localizado no Bairro Conjunto Habitacional Raul Teixeira Braga, Xique-Xique/BA, com as seguintes descrição, caracterização e confrontações: Inicia-se a descrição deste perímetro no vértice Pt0, de coordenadas N 8802160.23 m e E 749824.41 m, Datum SIRGAS 2000 com Meridiano Central -45, localizado a Rua Cinquenta e Dois, Bairro Conjunto Habitacional Raul Teixeira Braga, deste, segue confrontando com Rua Cinquenta e Dois, com os seguintes azimute plano e distância:107°21'57.68" e 7.93 m; até o vértice Pt1, de</p>	07/2021



PREFEITURA  
**XIQUE-XIQUE**  
TRABALHO SÉRIO, FUTURO CERTO.

SECRETARIA DA  
AÇÃO SOCIAL,  
TRABALHO E RENDA

		<p>coordenadas N 8802157.87 m e E 749831.98 m; deste, segue confrontando com Lote 08, com os seguintes azimute plano e distância:198°23'27.59" e 19.72 m; até o vértice Pt2, de coordenadas N 8802139.15 m e E 749825.76 m; deste, segue confrontando com Lote 17, com os seguintes azimute plano e distância:288°17'31.25" e 7.50 m; até o vértice Pt3, de coordenadas N 8802141.51 m e E 749818.64 m; deste, segue confrontando com Lote 06, com os seguintes azimute plano e distância:17°08'33.03" e 19.60 m; até o vértice Pt0, de coordenadas N 8802160.23 m e E 749824.41 m, encerrando esta descrição. Todas as coordenadas aqui descritas estão georreferenciadas ao Sistema Geodésico Brasileiro, e encontram-se representadas no sistema UTM, referenciadas ao Meridiano Central -45, tendo como DATUM SIRGAS 2000 .Todos os azimutes e distâncias, área e perímetro foram calculados no plano de projeção UTM.</p>	
8	<p><b>PREFEITURA MUNICIPAL DE XIQUE-XIQUE CNPJ Nº 13.880.257/0001-27 EDIFÍCIO JOSÉ PEREGRINO - PRAÇA DOM MÁXIMO, 384 - CENTRO, XIQUE-XIQUE - BA, 47400-000</b></p>	<p><b>LOTE 08 (oito) do SETOR 02 (dois) da QUADRA 06 (seis),</b> localizado no Bairro Conjunto Habitacional Raul Teixeira Braga, Xique-Xique/BA, com as seguintes descrição, caracterização e confrontações: Inicia-se a descrição deste perímetro no vértice Pt0, de coordenadas N 8802157.12 m e E 749831.78 m, Datum SIRGAS 2000 com Meridiano Central -45, localizado a Rua Cinquenta e Dois, Bairro Conjunto Habitacional Raul Teixeira Braga, deste, segue confrontando com Rua Cinquenta e Dois, com os seguintes azimute plano e distância:105°49'21.23" e 2.89 m; até o vértice Pt1, de coordenadas N 8802156.33 m e E 749834.56 m; deste, segue confrontando</p>	08/2021



PREFEITURA  
**XIQUE-XIQUE**  
TRABALHO SÉRIO, FUTURO CERTO.

SECRETARIA DA  
**AÇÃO SOCIAL,  
TRABALHO E RENDA**

		<p>com Lote 09, com os seguintes azimute plano e distância:196°26'57.92" e 19.18 m; até o vértice Pt2, de coordenadas N 8802137.94 m e E 749829.13 m; deste, segue confrontando com Lotes 16 e 17, com os seguintes azimute plano e distância:289°52'23.12" e 3.58 m; até o vértice Pt3, de coordenadas N 8802139.15 m e E 749825.76 m; deste, segue confrontando com Lote 07, com os seguintes azimute plano e distância:18°31'6.86" e 18.94 m; até o vértice Pt0, de coordenadas N 8802157.12 m e E 749831.78 m, encerrando esta descrição. Todas as coordenadas aqui descritas estão georreferenciadas ao Sistema Geodésico Brasileiro, e encontram-se representadas no sistema UTM, referenciadas ao Meridiano Central -45, tendo como DATUM SIRGAS 2000 .Todos os azimutes e distâncias, área e perímetro foram calculados no plano de projeção UTM.</p>	
9	<p><b>PREFEITURA MUNICIPAL DE XIQUE-XIQUE CNPJ Nº 13.880.257/0001-27 EDIFÍCIO JOSÉ PEREGRINO - PRAÇA DOM MÁXIMO, 384 - CENTRO, XIQUE-XIQUE - BA, 47400-000</b></p>	<p><b>LOTE 09 (nove) do SETOR 02 (dois) da QUADRA 06 (seis),</b> localizado no Bairro Conjunto Habitacional Raul Teixeira Braga, Xique-Xique/BA, com as seguintes descrição, caracterização e confrontações: Inicia-se a descrição deste perímetro no vértice Pt0, de coordenadas N 8802156.34 m e E 749834.60 m, Datum SIRGAS 2000 com Meridiano Central -45, localizado a Rua Cinquenta e Dois, Bairro Conjunto Habitacional Raul Teixeira Braga, deste, segue confrontando com Rua Cinquenta e Dois, com os seguintes azimute plano e distância:109°31'30.80" e 5.20 m; até o vértice Pt1, de coordenadas N 8802154.61 m e E 749839.50 m; deste, segue confrontando com Lote</p>	09/2021



PREFEITURA  
**XIQUE-XIQUE**  
TRABALHO SÉRIO, FUTURO CERTO.

SECRETARIA DA  
AÇÃO SOCIAL,  
TRABALHO E RENDA

		<p>10, com os seguintes azimute plano e distância:196°19'15.67" e 19.19 m; até o vértice Pt2, de coordenadas N 8802136.19 m e E 749834.10 m; deste, segue confrontando com Lotes 14,15 e 16, com os seguintes azimute plano e distância:289°21'37.02" e 5.26 m; até o vértice Pt3, de coordenadas N 8802137.94 m e E 749829.14 m; deste, segue confrontando com Lote 08, com os seguintes azimute plano e distância:16°31'0.47" e 19.20 m; até o vértice Pt0, de coordenadas N 8802156.34 m e E 749834.60 m, encerrando esta descrição. Todas as coordenadas aqui descritas estão georreferenciadas ao Sistema Geodésico Brasileiro, e encontram-se representadas no sistema UTM, referenciadas ao Meridiano Central - 45, tendo como DATUM SIRGAS 2000 .Todos os azimutes e distâncias, área e perímetro foram calculados no plano de projeção UTM.</p>	
10	<p><b>PREFEITURA MUNICIPAL DE XIQUE-XIQUE</b> CNPJ Nº 13.880.257/0001-27 <b>EDIFÍCIO JOSÉ PEREGRINO - PRAÇA DOM MÁXIMO, 384 - CENTRO, XIQUE-XIQUE - BA, 47400-000</b></p>	<p><b>LOTE 10 (dez) do SETOR 02 (dois) da QUADRA 06 (seis)</b>, localizado no Bairro Conjunto Habitacional Raul Teixeira Braga, Xique-Xique/BA, com as seguintes descrição, caracterização e confrontações: Inicia-se a descrição deste perímetro no vértice Pt0, de coordenadas N 8802154.62 m e E 749839.53 m, Datum SIRGAS 2000 com Meridiano Central - 45, localizado a Rua Cinquenta e Dois, Bairro Conjunto Habitacional Raul Teixeira Braga, deste, segue confrontando com Rua Cinquenta e Dois, com os seguintes azimute plano e distância:105°54'21.53" e 3.41 m; até o vértice Pt1, de coordenadas N 8802153.68 m e E 749842.80 m; deste, segue confrontando com Rua Cinquenta e Dois, com os seguintes azimute plano e distância:18°38'16.01" e 3.07 m; até o vértice Pt2, de coordenadas N 8802156.59 m e E 749843.78 m; deste, segue</p>	10/2021



PREFEITURA  
**XIQUE-XIQUE**  
TRABALHO SÉRIO, FUTURO CERTO.

SECRETARIA DA  
AÇÃO SOCIAL,  
TRABALHO E RENDA

		<p>confrontando com Rua Cinquenta e Dois, com os seguintes azimute plano e distância: 108°09'26.36" e 4.92 m; até o vértice Pt3, de coordenadas N 8802155.06 m e E 749848.46 m; deste, segue confrontando com Lote 11, com os seguintes azimute plano e distância: 195°49'3.92" e 22.78 m; até o vértice Pt4, de coordenadas N 8802133.15 m e E 749842.25 m; deste, segue confrontando com Lotes 13 e 14, com os seguintes azimute plano e distância: 290°30'11.82" e 8.68 m; até o vértice Pt5, de coordenadas N 8802136.19 m e E 749834.12 m; deste, segue confrontando com Lote 09, com os seguintes azimute plano e distância: 16°21'38.40" e 19.21 m; até o vértice Pt0, de coordenadas N 8802154.62 m e E 749839.53 m, encerrando esta descrição. Todas as coordenadas aqui descritas estão georreferenciadas ao Sistema Geodésico Brasileiro, e encontram-se representadas no sistema UTM, referenciadas ao Meridiano Central -45, tendo como DATUM SIRGAS 2000. Todos os azimutes e distâncias, área e perímetro foram calculados no plano de projeção UTM.</p>	
<p>11</p>	<p><b>PREFEITURA MUNICIPAL DE XIQUE-XIQUE CNPJ Nº 13.880.257/0001-27 EDIFÍCIO JOSÉ PEREGRINO - PRAÇA DOM MÁXIMO, 384 - CENTRO, XIQUE-XIQUE - BA, 47400-000</b></p>	<p><b>LOTE 11 (onze) do SETOR 02 (dois) da QUADRA 06 (seis)</b>, localizado no Bairro Conjunto Habitacional Raul Teixeira Braga, Xique-Xique/BA, com as seguintes descrição, caracterização e confrontações: Inicia-se a descrição deste perímetro no vértice Pt0, de coordenadas N 8802152.51 m e E 749847.75 m, Datum SIRGAS 2000 com Meridiano Central -45, localizado a Rua Cinquenta e Dois, Bairro Conjunto Habitacional Raul Teixeira Braga, deste, segue confrontando com Rua Cinquenta e Dois, com os seguintes azimute plano e distância: 109°58'56.47" e 7.85 m; até o vértice Pt1, de coordenadas N 8802149.83 m e E 749855.13 m; deste, segue confrontando com Lote 12, com os seguintes azimute plano e distância: 198°11'10.64" e 20.05 m; até o vértice Pt2, de coordenadas N 8802130.78 m e E 749848.87 m; deste, segue confrontando com Lote 13, com os seguintes azimute plano e</p>	<p>11/2021</p>





PREFEITURA  
**XIQUE-XIQUE**  
TRABALHO SÉRIO, FUTURO CERTO.

SECRETARIA DA  
AÇÃO SOCIAL,  
TRABALHO E RENDA

		<p>distância:289°42'6.43" e 7.02 m; até o vértice Pt3, de coordenadas N 8802133.14 m e E 749842.26 m; deste, segue confrontando com Lote 10, com os seguintes azimute plano e distância:15°50'1.85" e 20.13 m; até o vértice Pt0, de coordenadas N 8802152.51 m e E 749847.75 m, encerrando esta descrição. Todas as coordenadas aqui descritas estão georreferenciadas ao Sistema Geodésico Brasileiro, e encontram-se representadas no sistema UTM, referenciadas ao Meridiano Central -45, tendo como DATUM SIRGAS 2000 .Todos os azimutes e distâncias, área e perímetro foram calculados no plano de projeção UTM.</p>	
12	<p><b>PREFEITURA MUNICIPAL DE XIQUE-XIQUE CNPJ Nº 13.880.257/0001-27 EDIFÍCIO JOSÉ PEREGRINO - PRAÇA DOM MÁXIMO, 384 - CENTRO, XIQUE-XIQUE - BA, 47400-000</b></p>	<p><b>LOTE 12 (doze) do SETOR 02 (dois) da QUADRA 06 (seis),</b> localizado no Bairro Conjunto Habitacional Raul Teixeira Braga, Xique-Xique/BA, com as seguintes descrição, caracterização e confrontações: Inicia-se a descrição deste perímetro no vértice Pt0, de coordenadas N 8802151.87 m e E 749855.82 m, Datum SIRGAS 2000 com Meridiano Central -45, localizado a Rua Cinquenta e Dois, Bairro Conjunto Habitacional Raul Teixeira Braga, deste, segue confrontando com Rua Cinquenta e Dois, com os seguintes azimute plano e distância:109°30'55.13" e 10.27 m; até o vértice Pt1, de coordenadas N 8802148.44 m e E 749865.50 m; deste, segue confrontando com Transversal 03, com os seguintes azimute plano e distância:197°38'53.03" e 22.30 m; até o vértice Pt2, de coordenadas N 8802127.19 m e E 749858.74 m;</p>	12/2021



PREFEITURA  
**XIQUE-XIQUE**  
TRABALHO SÉRIO, FUTURO CERTO.

SECRETARIA DA  
AÇÃO SOCIAL,  
TRABALHO E RENDA

		<p>deste, segue confrontando com Lote 13, com os seguintes azimute plano e distância:289°59'4.30" e 10.48 m; até o vértice Pt3, de coordenadas N 8802130.77 m e E 749848.89 m; deste, segue confrontando com Lote 11, com os seguintes azimute plano e distância:18°10'19.06" e 22.21 m; até o vértice Pt0, de coordenadas N 8802151.87 m e E 749855.82 m, encerrando esta descrição. Todas as coordenadas aqui descritas estão georreferenciadas ao Sistema Geodésico Brasileiro, e encontram-se representadas no sistema UTM, referenciadas ao Meridiano Central - 45, tendo como DATUM SIRGAS 2000 .Todos os azimutes e distâncias, área e perímetro foram calculados no plano de projeção UTM.</p>	
13	<p><b>PREFEITURA MUNICIPAL DE XIQUE-XIQUE CNPJ Nº 13.880.257/0001-27 EDIFÍCIO JOSÉ PEREGRINO - PRAÇA DOM MÁXIMO, 384 - CENTRO, XIQUE-XIQUE - BA, 47400-000</b></p>	<p><b>LOTE 13 (treze) do SETOR 02 (dois) da QUADRA 06 (seis),</b> localizado no Bairro Conjunto Habitacional Raul Teixeira Braga, Xique-Xique/BA, com as seguintes descrição, caracterização e confrontações: Inicia-se a descrição deste perímetro no vértice Pt0, de coordenadas N 8802133.47 m e E 749841.30 m, Datum SIRGAS 2000 com Meridiano Central -45, localizado a Rua Cinquenta e Três, Bairro Conjunto Habitacional Raul Teixeira Braga, deste, segue confrontando com Lotes 10 e 11, com os seguintes azimute plano e distância:109°37'52.57" e 8.05 m; até o vértice Pt1, de coordenadas N 8802130.77 m e E 749848.88 m; deste, segue confrontando com Lote 12, com os seguintes azimute plano e distância:110°03'9.42" e 10.49 m; até o vértice Pt2, de coordenadas N 8802127.17 m e E 749858.74 m; deste, segue confrontando com Transversal 03, com os seguintes azimute plano e distância:198°47'0.11" e 19.73 m; até o vértice Pt3, de coordenadas N 8802108.49 m e E 749852.38 m; deste, segue confrontando com Rua Cinquenta</p>	13/2021



PREFEITURA  
**XIQUE-XIQUE**  
TRABALHO SÉRIO, FUTURO CERTO.

SECRETARIA DA  
AÇÃO SOCIAL,  
TRABALHO E RENDA

		<p>e Três, com os seguintes azimute plano e distância: 287°59'50.19" e 18.16 m; até o vértice Pt4, de coordenadas N 8802114.10 m e E 749835.11 m; deste, segue confrontando com Lote 14, com os seguintes azimute plano e distância: 17°42'32.12" e 20.34 m; até o vértice Pt0, de coordenadas N 8802133.47 m e E 749841.30 m, encerrando esta descrição. Todas as coordenadas aqui descritas estão georreferenciadas ao Sistema Geodésico Brasileiro, e encontram-se representadas no sistema UTM, referenciadas ao Meridiano Central -45, tendo como DATUM SIRGAS 2000. Todos os azimutes e distâncias, área e perímetro foram calculados no plano de projeção UTM.</p>	
14	<p><b>MANUELA LACERDA MARTINS</b>, brasileira, casada, maior, lavradora, RG nº 16.654.308-00 SSP/BA, CPF/MF nº 072.216.375-47; Filiação: Nome da Mãe: Leia Lacerda Martins Nome do Pai: Manoel Marques Martins. Endereço: residentes e domiciliados na Rua 53, nº207, Bairro Conjunto Habitacional Raul Teixeira Braga, Xique-Xique Bahia /BA. Cônjuge: <b>CLEVERTON BRITO DA SILVA</b>, brasileiro, lavrador, RG nº 20.538.034-44 SSP/BA, CPF/MF nº 859.675.245-50, pelo regime da <b>comunhão parcial de bens</b>, na vigência da Lei Federal nº 6.015/73.</p>	<p><b>LOTE 14 (quatorze) do SETOR 02 (dois) da QUADRA 06 (seis)</b>, Área: 166.67 m<sup>2</sup>, Perímetro : 57.85 m localizado no Bairro Conjunto Habitacional Raul Teixeira Braga, Xique-Xique/BA, com as seguintes descrição, caracterização e confrontações: Inicia-se a descrição deste perímetro no vértice Pt0, de coordenadas N 8802136.18 m e E 749834.07 m, Datum SIRGAS 2000 com Meridiano Central -45, localizado a Rua Cinquenta e Três, Bairro Conjunto Habitacional Raul Teixeira Braga, deste, segue confrontando com Lotes 09 e 10, com os seguintes azimute plano e distância: 110°33'45.94" e 7.72 m; até o vértice Pt1, de coordenadas N 8802133.47 m e E 749841.29 m; deste, segue confrontando com Lote 13, com os seguintes azimute plano e distância: 197°44'4.40" e 20.18 m; até o vértice Pt2, de coordenadas N 8802114.26 m e E 749835.14 m; deste, segue confrontando com Rua Cinquenta e Três, com os seguintes azimute plano e distância: 287°28'9.73" e 3.22 m; até o vértice Pt3, de coordenadas N 8802115.22 m e E 749832.07 m; deste, segue confrontando com Rua Cinquenta e Três, com os seguintes azimute plano e distância: 192°56'28.33" e 0.48 m; até o vértice Pt4, de coordenadas N 8802114.76 m e E 749831.97 m; deste, segue confrontando com Rua Cinquenta e Três, com os seguintes azimute plano e distância: 288°02'31.90" e 5.26 m; até o</p>	14/2021



PREFEITURA  
**XIQUE-XIQUE**  
TRABALHO SÉRIO, FUTURO CERTO.

SECRETARIA DA  
AÇÃO SOCIAL,  
TRABALHO E RENDA

		<p>vértice Pt5, de coordenadas N 8802116.39 m e E 749826.97 m; deste, segue confrontando com Lote 15, com os seguintes azimute plano e distância:19°42'53.73" e 21.03 m; até o vértice Pt0, de coordenadas N 8802136.18 m e E 749834.07 m, encerrando esta descrição. Todas as coordenadas aqui descritas estão georreferenciadas ao Sistema Geodésico Brasileiro,e encontram-se representadas no sistema UTM, referenciadas ao Meridiano Central -45, tendo como DATUM SIRGAS 2000 .Todos os azimutes e distâncias, área e perímetro foram calculados no plano de projeção UTM.</p>	
15	<p><b>VALDENICE PEREIRA SANTOS</b>, brasileira, solteira, maior, do lar, RG nº 06.427.394-63 – SSP/BA, CPF/MF nº 000.343.215-78; Filiação: Nome da Mãe: Rosalina Pereira Santos Nome do Pai: Giorgino Natividade Morão. Endereço: residente e domiciliada na Rua 53, nº 199, Bairro Conjunto Habitacional Raul Teixeira Braga, Xique-Xique Bahia/BA.</p>	<p><b>LOTE 15 (quinze) do SETOR 02 (dois) da QUADRA 06 (seis)</b>, Área: 113.72 m<sup>2</sup>, Perímetro : 56.22 m localizado no Bairro Conjunto Habitacional Raul Teixeira Braga, Xique-Xique/BA, com as seguintes descrição, caracterização e confrontações: Inicia-se a descrição deste perímetro no vértice Pt0, de coordenadas N 8802137.82 m e E 749829.40 m, Datum SIRGAS 2000 com Meridiano Central -45, localizado a Rua Cinquenta e Três, Bairro Conjunto Habitacional Raul Teixeira Braga, deste, segue confrontando com Lote 09, com os seguintes azimute plano e distância:109°19'12.17" e 4.93 m; até o vértice Pt1, de coordenadas N 8802136.19 m e E 749834.06 m; deste, segue confrontando com Lote 14, com os seguintes azimute plano e distância:199°47'28.37" e 23.13 m; até o vértice Pt2, de coordenadas N 8802114.42 m e E 749826.22 m; deste, segue confrontando com Rua Cinquenta e Três, com os seguintes azimute plano e distância:287°21'2.54" e 4.88 m; até o vértice Pt3, de coordenadas N 8802115.87 m e E 749821.57 m; deste, segue confrontando com Lote 16, com os seguintes azimute plano e</p>	15/2021



PREFEITURA  
**XIQUE-XIQUE**  
TRABALHO SÉRIO, FUTURO CERTO.

SECRETARIA DA  
AÇÃO SOCIAL,  
TRABALHO E RENDA

		distância:19°38'48.18" e 23.30 m; até o vértice Pt0, de coordenadas N 8802137.82 m e E 749829.40 m, encerrando esta descrição. Todas as coordenadas aqui descritas estão georreferenciadas ao Sistema Geodésico Brasileiro, e encontram-se representadas no sistema UTM, referenciadas ao Meridiano Central - 45, tendo como DATUM SIRGAS 2000 .Todos os azimutes e distâncias, área e perímetro foram calculados no plano de projeção UTM.	
16	<p><b>LEANDRA PEREIRA SANTOS</b>, brasileira, solteira, maior, lavradora, RG nº 11.252.438-99 – SSP/BA, CPF/MF nº 005.768.985-70; Filiação: Nome da Mãe: Valdenice Pereira Santos Nome do Pai: Leonidas dos Santos. Endereço: residente e domiciliada na Rua 53, nº 195, Bairro Conjunto Habitacional Raul Teixeira Braga, Xique-Xique Bahia/BA.</p>	<p><b>LOTE 16 (dezesseis)</b> do <b>SETOR 02 (dois)</b> da <b>QUADRA 06 (seis)</b>, Área: 67.78 m<sup>2</sup>, Perímetro : 48.33 m localizado no Bairro Conjunto Habitacional Raul Teixeira Braga, Xique-Xique/BA, com as seguintes descrição, caracterização e confrontações: Inicia-se a descrição deste perímetro no vértice Pt0, de coordenadas N 8802138.94 m e E 749826.34 m, Datum SIRGAS 2000 com Meridiano Central -45, localizado a Rua Cinquenta e Três, Bairro Conjunto Habitacional Raul Teixeira Braga, deste, segue confrontando com Lotes 08 e 09, com os seguintes azimute plano e distância:110°07'42.02" e 3.26 m; até o vértice Pt1, de coordenadas N 8802137.82 m e E 749829.40 m; deste, segue confrontando com Lote 15, com os seguintes azimute plano e distância:199°44'0.72" e 20.96 m; até o vértice Pt2, de coordenadas N 8802118.09 m e E 749822.32 m; deste, segue confrontando com Rua Cinquenta e Três, com os seguintes azimute plano e distância:291°02'43.91" e 3.22 m; até o vértice Pt3, de coordenadas N 8802119.24 m e E 749819.32 m; deste, segue confrontando com Lote 17, com os seguintes azimute plano e distância:19°35'48.98" e 20.91 m; até o vértice Pt0, de coordenadas N 8802138.94 m e E 749826.34 m, encerrando esta descrição. Todas as coordenadas aqui descritas estão</p>	16/2021



PREFEITURA  
**XIQUE-XIQUE**  
TRABALHO SÉRIO, FUTURO CERTO.

SECRETARIA DA  
AÇÃO SOCIAL,  
TRABALHO E RENDA

		georreferenciadas ao Sistema Geodésico Brasileiro, e encontram-se representadas no sistema UTM, referenciadas ao Meridiano Central -45, tendo como DATUM SIRGAS 2000 .Todos os azimutes e distâncias, área e perímetro foram calculados no plano de projeção UTM.	
17	<b>PREFEITURA MUNICIPAL DE XIQUE-XIQUE CNPJ Nº 13.880.257/0001-27 EDIFÍCIO JOSÉ PEREGRINO - PRAÇA DOM MÁXIMO, 384 - CENTRO, XIQUE-XIQUE - BA, 47400-000</b>	<b>LOTE 17 (dezessete) do SETOR 02 (dois) da QUADRA 06 (seis)</b> , localizado no Bairro Conjunto Habitacional Raul Teixeira Braga, Xique-Xique/BA, com as seguintes descrição, caracterização e confrontações: Inicia-se a descrição deste perímetro no vértice Pt0, de coordenadas N 8802143.63 m e E 749810.47 m, Datum SIRGAS 2000 com Meridiano Central -45, localizado a Rua Cinquenta e Três, Bairro Conjunto Habitacional Raul Teixeira Braga, deste, segue confrontando com Lote 06, com os seguintes azimute plano e distância:104°37'8.56" e 8.43 m; até o vértice Pt1, de coordenadas N 8802141.50 m e E 749818.63 m; deste, segue confrontando com Lote 07, com os seguintes azimute plano e distância:108°14'43.30" e 7.51 m; até o vértice Pt2, de coordenadas N 8802139.15 m e E 749825.76 m; deste, segue confrontando com Lote 08, com os seguintes azimute plano e distância:109°45'36.42" e 0.61 m; até o vértice Pt3, de coordenadas N 8802138.94 m e E 749826.34 m; deste, segue confrontando com Lote 16, com os seguintes azimute plano e distância:199°40'34.39" e 22.12 m; até o vértice Pt4, de coordenadas N 8802118.11 m e E 749818.89 m; deste, segue confrontando com Rua Cinquenta e Três, com os seguintes azimute plano e distância:287°43'20.46" e 7.60 m; até o vértice Pt5, de coordenadas N 8802120.43 m e E 749811.64 m; deste, segue confrontando com Rua Cinquenta e Três, com os seguintes azimute plano e distância:17°07'42.59" e 1.02 m; até o vértice Pt6, de coordenadas N 8802121.40 m e E 749811.94 m; deste, segue confrontando com Rua Cinquenta e Três, com os seguintes azimute plano e distância:289°43'50.37" e 8.48 m; até o vértice Pt7, de coordenadas N 8802124.27 m e E 749803.96 m; deste, segue confrontando com Lote 18, com os seguintes azimute plano e distância:18°35'27.97" e 20.43 m; até o vértice Pt0, de coordenadas N 8802143.63 m e E 749810.47 m, encerrando esta descrição. Todas as coordenadas aqui descritas estão georreferenciadas ao Sistema Geodésico Brasileiro, a partir da estação RBMC de de coordenadas E m e N m,	17/2021



PREFEITURA  
**XIQUE-XIQUE**  
TRABALHO SÉRIO, FUTURO CERTO.

SECRETARIA DA  
AÇÃO SOCIAL,  
TRABALHO E RENDA

		localizada em , e encontram-se representadas no sistema UTM, referenciadas ao Meridiano Central - 45, tendo como DATUM SIRGAS 2000 .Todos os azimutes e distâncias, área e perímetro foram calculados no plano de projeção UTM.	
18	<p><b>ARCANGELA SANTANA DA SILVA</b>, brasileira, solteira, maior, aposentada, RG nº 08.964.059-40 – SSP/BA, CPF/MF nº 002.980.535-00; Filiação: Nome da Mãe: Teodora de Santana Nome do Pai: Luiz José da Silva Endereço: residente e domiciliada na Rua 53, nº 177, Bairro Conjunto Habitacional Raul Teixeira Braga, Xique-Xique Bahia/BA.</p>	<p><b>LOTE 18 (dezoito)</b> do <b>SETOR 02 (dois)</b> da <b>QUADRA 06 (seis)</b>, Área: 166.16 m<sup>2</sup>, Perímetro : 57.16 m localizado no Bairro Conjunto Habitacional Raul Teixeira Braga, Xique-Xique/BA, com as seguintes descrição, caracterização e confrontações: Inicia-se a descrição deste perímetro no vértice Pt0, de coordenadas N 8802146.02 m e E 749802.65 m, Datum SIRGAS 2000 com Meridiano Central -45, localizado a Rua Cinquenta e Três, Bairro Conjunto Habitacional Raul Teixeira Braga, deste, segue confrontando com Lotes 05 e 06, com os seguintes azimute plano e distância:106°55'14.75" e 8.18 m; até o vértice Pt1, de coordenadas N 8802143.64 m e E 749810.47 m; deste, segue confrontando com Lote 17, com os seguintes azimute plano e distância:198°37'43.13" e 20.59 m; até o vértice Pt2, de coordenadas N 8802124.13 m e E 749803.89 m; deste, segue confrontando com Rua Cinquenta e Três, com os seguintes azimute plano e distância:288°35'52.98" e 8.07 m; até o vértice Pt3, de coordenadas N 8802126.70 m e E 749796.24 m; deste, segue confrontando com Lote 19, com os seguintes azimute plano e distância:18°21'15.47" e 20.35 m; até o vértice Pt0, de coordenadas N 8802146.02 m e E 749802.65 m, encerrando esta descrição. Todas as coordenadas aqui descritas estão georreferenciadas ao Sistema Geodésico Brasileiro, e encontram-se representadas no sistema UTM, referenciadas ao Meridiano Central -45, tendo como</p>	18/2021



PREFEITURA  
**XIQUE-XIQUE**  
TRABALHO SÉRIO, FUTURO CERTO.

SECRETARIA DA  
AÇÃO SOCIAL,  
TRABALHO E RENDA

		DATUM SIRGAS 2000 .Todos os azimutes e distâncias, área e perímetro foram calculados no plano de projeção UTM.	
19	<b>PREFEITURA MUNICIPAL DE XIQUE-XIQUE CNPJ Nº 13.880.257/0001-27 EDIFÍCIO JOSÉ PEREGRINO - PRAÇA DOM MÁXIMO, 384 - CENTRO, XIQUE-XIQUE - BA, 47400-000</b>	<b>LOTE 19 (dezenove)</b> do <b>SETOR 02 (dois)</b> da <b>QUADRA 06 (seis)</b> , localizado no Bairro Conjunto Habitacional Raul Teixeira Braga, Xique-Xique/BA, com as seguintes descrição, caracterização e confrontações: Inicia-se a descrição deste perímetro no vértice Pt0, de coordenadas N 8802148.80 m e E 749794.98 m, Datum SIRGAS 2000 com Meridiano Central -45, localizado a Rua Cinquenta e Três, Bairro Conjunto Habitacional Raul Teixeira Braga, deste, segue confrontando com Lote 04, com os seguintes azimute plano e distância:109°03'11.69" e 0.30; até o vértice Pt1, de coordenadas N 8802148.71 m e E 749795.26 m; deste, segue confrontando com Lotes 04 e 05, com os seguintes azimute plano e distância:110°02'57.85" e 7.85; até o vértice Pt2, de coordenadas N 8802146.02 m e E 749802.64 m; deste, segue confrontando com Lote 18, com os seguintes azimute plano e distância:198°23'21.04" e 20.25; até o vértice Pt3, de coordenadas N 8802126.80 m e E 749796.25 m; deste, segue confrontando com Rua Cinquenta e Três, com os seguintes azimute plano e distância:288°04'0.73" e 7.87; até o vértice Pt4, de coordenadas N 8802129.24 m e E 749788.76 m; deste, segue confrontando com Lote 20, com os seguintes azimute plano e distância:17°38'28.61" e 20.53; até o vértice Pt0, de coordenadas N 8802148.80 m e E 749794.98 m, encerrando esta descrição. Todas as coordenadas aqui descritas estão georreferenciadas ao Sistema Geodésico	19/2021





PREFEITURA  
**XIQUE-XIQUE**  
TRABALHO SÉRIO, FUTURO CERTO.

SECRETARIA DA  
AÇÃO SOCIAL,  
TRABALHO E RENDA

		Brasileiro, e encontram-se representadas no sistema UTM, referenciadas ao Meridiano Central -45, tendo como DATUM SIRGAS 2000 .Todos os azimutes e distâncias, área e perímetro foram calculados no plano de projeção UTM.	
20	<b>PREFEITURA MUNICIPAL DE XIQUE-XIQUE CNPJ Nº 13.880.257/0001-27 EDIFÍCIO JOSÉ PEREGRINO - PRAÇA DOM MÁXIMO, 384 - CENTRO, XIQUE-XIQUE - BA, 47400-000</b>	<b>LOTE 20 (vinte) do SETOR 02 (dois) da QUADRA 06 (seis)</b> , localizado no Bairro Conjunto Habitacional Raul Teixeira Braga, Xique-Xique/BA, com as seguintes descrição, caracterização e confrontações: Inicia-se a descrição deste perímetro no vértice Pt0, de coordenadas N 8802151.35 m e E 749787.62 m, Datum SIRGAS 2000 com Meridiano Central -45, localizado a Rua Cinquenta e Três, Bairro Conjunto Habitacional Raul Teixeira Braga, deste, segue confrontando com Lote 03, com os seguintes azimute plano e distância:109°03'48.43" e 7.79 m; até o vértice Pt1, de coordenadas N 8802148.80 m e E 749794.98 m; deste, segue confrontando com Lote 19, com os seguintes azimute plano e distância:197°50'36.84" e 20.51 m; até o vértice Pt2, de coordenadas N 8802129.28 m e E 749788.70 m; deste, segue confrontando com Rua Cinquenta e Três, com os seguintes azimute plano e distância:288°08'51.83" e 8.07 m; até o vértice Pt3, de coordenadas N 8802131.79 m e E 749781.03 m; deste, segue confrontando com Lote 21, com os seguintes azimute plano e distância:18°36'4.90" e 20.63 m; até o vértice Pt0, de coordenadas N 8802151.35 m e E 749787.62 m, encerrando esta descrição. Todas as coordenadas aqui descritas estão georreferenciadas ao Sistema Geodésico Brasileiro, e encontram-se representadas no sistema UTM, referenciadas ao Meridiano Central -45, tendo como DATUM SIRGAS 2000 .Todos os azimutes e distâncias, área e perímetro foram calculados no plano de projeção UTM.	20/2021



PREFEITURA  
**XIQUE-XIQUE**  
TRABALHO SÉRIO, FUTURO CERTO.

SECRETARIA DA  
AÇÃO SOCIAL,  
TRABALHO E RENDA

21	<b>PREFEITURA MUNICIPAL DE XIQUE-XIQUE CNPJ Nº 13.880.257/0001-27 EDIFÍCIO JOSÉ PEREGRINO - PRAÇA DOM MÁXIMO, 384 - CENTRO, XIQUE-XIQUE - BA, 47400-000</b>	<b>LOTE 21 (vinte e um) do SETOR 02 (dois)</b> da <b>QUADRA 06 (seis)</b> , localizado no Bairro Conjunto Habitacional Raul Teixeira Braga, Xique-Xique/BA, com as seguintes descrição, caracterização e confrontações: Inicia-se a descrição deste perímetro no vértice Pt0, de coordenadas N 8802152.80 m e E 749782.95 m, Datum SIRGAS 2000 com Meridiano Central -45, localizado a Rua Cinquenta e Três, Bairro Conjunto Habitacional Raul Teixeira Braga, deste, segue confrontando com Lote 03, com os seguintes azimute plano e distância:107°14'1.92" e 4.88 m; até o vértice Pt1, de coordenadas N 8802151.35 m e E 749787.61 m; deste, segue confrontando com Lote 20, com os seguintes azimute plano e distância:198°44'21.52" e 20.91 m; até o vértice Pt2, de coordenadas N 8802131.55 m e E 749780.89 m; deste, segue confrontando com Rua Cinquenta e Três, com os seguintes azimute plano e distância:289°18'21.43" e 4.79 m; até o vértice Pt3, de coordenadas N 8802133.13 m e E 749776.37 m; deste, segue confrontando com Lote 22, com os seguintes azimute plano e distância:18°29'54.92" e 20.74 m; até o vértice Pt0, de coordenadas N 8802152.80 m e E 749782.95 m, encerrando esta descrição. Todas as coordenadas aqui descritas estão georreferenciadas ao Sistema Geodésico Brasileiro, e encontram-se representadas no sistema UTM, referenciadas ao Meridiano Central - 45, tendo como DATUM SIRGAS 2000 .Todos os azimutes e distâncias, área e perímetro foram calculados no	21/2021



PREFEITURA  
**XIQUE-XIQUE**  
TRABALHO SÉRIO, FUTURO CERTO.

SECRETARIA DA  
AÇÃO SOCIAL,  
TRABALHO E RENDA

		plano de projeção UTM.	
22	<b>PREFEITURA MUNICIPAL DE XIQUE-XIQUE CNPJ Nº 13.880.257/0001-27 EDIFÍCIO JOSÉ PEREGRINO - PRAÇA DOM MÁXIMO, 384 - CENTRO, XIQUE-XIQUE - BA, 47400-000</b>	<b>LOTE 22 (vinte e dois) do SETOR 02 (dois) da QUADRA 06 (seis)</b> , localizado no Bairro Conjunto Habitacional Raul Teixeira Braga, Xique-Xique/BA, com as seguintes descrição, caracterização e confrontações: Inicia-se a descrição deste perímetro no vértice Pt0, de coordenadas N 8802154.08 m e E 749778.80 m, Datum SIRGAS 2000 com Meridiano Central -45, localizado a Rua Cinquenta e Três, Bairro Conjunto Habitacional Raul Teixeira Braga, deste, segue confrontando com Lote 03, com os seguintes azimute plano e distância:107°09'6.25" e 4.34 m; até o vértice Pt1, de coordenadas N 8802152.80 m e E 749782.95 m; deste, segue confrontando com Lote 21, com os seguintes azimute plano e distância:198°33'36.61" e 23.17 m; até o vértice Pt2, de coordenadas N 8802130.83 m e E 749775.57 m; deste, segue confrontando com Rua Cinquenta e Três, com os seguintes azimute plano e distância:289°49'38.70" e 4.11 m; até o vértice Pt3, de coordenadas N 8802132.22 m e E 749771.70 m; deste, segue confrontando com Lote 23, com os seguintes azimute plano e distância:17°59'37.44" e 22.98 m; até o vértice Pt0, de coordenadas N 8802154.08 m e E 749778.80 m, encerrando esta descrição. Todas as coordenadas aqui descritas estão georreferenciadas ao Sistema Geodésico Brasileiro, e encontram-se representadas no sistema UTM, referenciadas ao Meridiano Central -45, tendo como DATUM SIRGAS 2000 .Todos os azimutes e distâncias, área e perímetro foram calculados no plano de projeção UTM.	22/2021



PREFEITURA  
**XIQUE-XIQUE**  
TRABALHO SÉRIO, FUTURO CERTO.

SECRETARIA DA  
AÇÃO SOCIAL,  
TRABALHO E RENDA

23	<b>PREFEITURA MUNICIPAL DE XIQUE-XIQUE CNPJ Nº 13.880.257/0001-27 EDIFÍCIO JOSÉ PEREGRINO - PRAÇA DOM MÁXIMO, 384 - CENTRO, XIQUE-XIQUE - BA, 47400-000</b>	<b>LOTE 23 (vinte e três) do SETOR 02 (dois) da QUADRA 06 (seis)</b> , localizado no Bairro Conjunto Habitacional Raul Teixeira Braga, Xique-Xique/BA, com as seguintes descrição, caracterização e confrontações: Inicia-se a descrição deste perímetro no vértice Pt0, de coordenadas N 8802156.72 m e E 749770.48 m, Datum SIRGAS 2000 com Meridiano Central -45, localizado a Rua Cinquenta e Três, Bairro Conjunto Habitacional Raul Teixeira Braga, deste, segue confrontando com Lotes 01 e 02, com os seguintes azimute plano e distância:107°35'49.67" e 8.73 m; até o vértice Pt1, de coordenadas N 8802154.08 m e E 749778.80 m; deste, segue confrontando com Lote 22, com os seguintes azimute plano e distância:198°01'17.79" e 20.48 m; até o vértice Pt2, de coordenadas N 8802134.61 m e E 749772.46 m; deste, segue confrontando com Rua Cinquenta e Três, com os seguintes azimute plano e distância:287°26'36.66" e 8.91 m; até o vértice Pt3, de coordenadas N 8802137.28 m e E 749763.97 m; deste, segue confrontando com Lote 24, com os seguintes azimute plano e distância:18°31'33.97" e 20.50 m; até o vértice Pt0, de coordenadas N 8802156.72 m e E 749770.48 m, encerrando esta descrição. Todas as coordenadas aqui descritas estão georreferenciadas ao Sistema Geodésico Brasileiro, e encontram-se representadas no sistema UTM, referenciadas ao Meridiano Central -45, tendo como DATUM SIRGAS 2000 .Todos os azimutes e distâncias, área e perímetro foram calculados no plano de projeção UTM.	23/2021



PREFEITURA  
**XIQUE-XIQUE**  
TRABALHO SÉRIO, FUTURO CERTO.

SECRETARIA DA  
AÇÃO SOCIAL,  
TRABALHO E RENDA

24	<b>PREFEITURA MUNICIPAL DE XIQUE-XIQUE</b> CNPJ Nº 13.880.257/0001-27 <b>EDIFÍCIO JOSÉ PEREGRINO - PRAÇA DOM MÁXIMO, 384 - CENTRO, XIQUE-XIQUE - BA, 47400-000</b>	<b>LOTE 24 (vinte e quatro) do SETOR 02 (dois) da QUADRA 06 (seis),</b> localizado no Bairro Conjunto Habitacional Raul Teixeira Braga, Xique-Xique/BA, com as seguintes descrição, caracterização e confrontações: Inicia-se a descrição deste perímetro no vértice Pt0, de coordenadas N 8802159.65 m e E 749761.72 m, Datum SIRGAS 2000 com Meridiano Central -45, localizado a Rua Cinquenta e Três, Bairro Conjunto Habitacional Raul Teixeira Braga, deste, segue confrontando com Lote 01, com os seguintes azimute plano e distância:108°31'42.25" e 9.24 m; até o vértice Pt1, de coordenadas N 8802156.72 m e E 749770.48 m; deste, segue confrontando com Lote 23, com os seguintes azimute plano e distância:198°32'41.38" e 20.50 m; até o vértice Pt2, de coordenadas N 8802137.28 m e E 749763.96 m; deste, segue confrontando com Rua Cinquenta e Três, com os seguintes azimute plano e distância:289°31'15.38" e 0.85 m; até o vértice Pt3, de coordenadas N 8802137.56 m e E 749763.16 m; deste, segue confrontando com Rua Cinquenta e Três, com os seguintes azimute plano e distância:24°03'30.55" e 0.53 m; até o vértice Pt4, de coordenadas N 8802138.05 m e E 749763.37 m; deste, segue confrontando com Rua Cinquenta e Três, com os seguintes azimute plano e distância:286°56'2.09" e 1.70 m; até o vértice Pt5, de coordenadas N 8802138.54 m e E 749761.75 m; deste, segue confrontando com Rua Cinquenta e Três, com os seguintes azimute plano e	24/2021



PREFEITURA  
**XIQUE-XIQUE**  
TRABALHO SÉRIO, FUTURO CERTO.

SECRETARIA DA  
AÇÃO SOCIAL,  
TRABALHO E RENDA

		<p>distância:194°27'55.58" e 0.50 m; até o vértice Pt6, de coordenadas N 8802138.06 m e E 749761.62 m; deste, segue confrontando com Rua Cinquenta e Três, com os seguintes azimute plano e distância:286°49'8.72" e 1.07 m; até o vértice Pt7, de coordenadas N 8802138.37 m e E 749760.60 m; deste, segue confrontando com Rua Cinquenta e Três, com os seguintes azimute plano e distância:24°23'29.72" e 0.89 m; até o vértice Pt8, de coordenadas N 8802139.18 m e E 749760.97 m; deste, segue confrontando com Rua Cinquenta e Três, com os seguintes azimute plano e distância:254°02'22.66" e 1.61 m; até o vértice Pt9, de coordenadas N 8802138.74 m e E 749759.42 m; deste, segue confrontando com Rua Cinquenta e Três, com os seguintes azimute plano e distância:323°33'35.25" e 1.06 m; até o vértice Pt10, de coordenadas N 8802139.59 m e E 749758.80 m; deste, segue confrontando com Rua Cinquenta e Três, com os seguintes azimute plano e distância:257°33'15.13" e 1.08 m; até o vértice Pt11, de coordenadas N 8802139.36 m e E 749757.74 m; deste, segue confrontando com Rua Cinquenta e Três, com os seguintes azimute plano e distância:310°04'25.93" e 1.37 m; até o vértice Pt12, de coordenadas N 8802140.24 m e E 749756.69 m; deste, segue confrontando com Rua Cinquenta e Três, com os seguintes azimute plano e distância:284°51'1.05" e 1.09 m; até o vértice Pt13, de coordenadas N 8802140.52 m e E 749755.63 m; deste, segue confrontando com Rua Cinquenta e Três, com os seguintes azimute plano e distância:0°00'0.00" e</p>	
--	--	--	--



PREFEITURA  
**XIQUE-XIQUE**  
TRABALHO SÉRIO, FUTURO CERTO.

SECRETARIA DA  
AÇÃO SOCIAL,  
TRABALHO E RENDA

		<p>0.00 m; até o vértice Pt14, de coordenadas N 8802140.52 m e E 749755.63 m; deste, segue confrontando com Transversal 02, com os seguintes azimute plano e distância: 17°39'39.00" e 20.08 m; até o vértice Pt0, de coordenadas N 8802159.65 m e E 749761.72 m, encerrando esta descrição. Todas as coordenadas aqui descritas estão georreferenciadas ao Sistema Geodésico Brasileiro, e encontram-se representadas no sistema UTM, referenciadas ao Meridiano Central - 45, tendo como DATUM SIRGAS 2000. Todos os azimutes e distâncias, área e perímetro foram calculados no plano de projeção UTM.</p>	

1. Os Beneficiários ficam cientificados que apenas poderão gozar das benesses e gratuidades da REURB-S caso cumpram os requisitos previstos na Lei Federal nº 13.465/17 e no Decreto Federal nº 9.310/2018.



PREFEITURA  
**XIQUE-XIQUE**  
TRABALHO SÉRIO, FUTURO CERTO.

SECRETARIA DA  
AÇÃO SOCIAL,  
TRABALHO E RENDA

nacionalidade, profissão, estado civil e endereço)	regularizado	Legitimação Fundiária
<p><b>1</b> <b>MIRÍAN DE CASTRO SANTOS</b>, brasileira, solteira, maior, lavradora, RG nº 05.977.625.03 – SSP/BA, CPF/MF nº 991.975.535.49; Filiação: Nome da Mãe: Maria de Castro Santos Nome do Pai: Vicente de Castro Santos Endereço: residente e domiciliada na Rua 52, nº 238, Bairro Conjunto Habitacional Raul Teixeira Braga, Xique-Xique Bahia/BA.</p>	<p><b>LOTE 01 (um) do SETOR 02 (dois) da QUADRA 07 (sete)</b>, Área: 144.83 m², Perímetro : 49.57 m localizado no Bairro Conjunto Habitacional Raul Teixeira Braga, Xique-Xique/BA, com as seguintes descrição, caracterização e confrontações: Inicia-se a descrição deste perímetro no vértice Pt0, de coordenadas N 8802143.68 m e E 749872.53 m, Datum SIRGAS 2000 com Meridiano Central -45, localizado a Rua Cinquenta e Dois, Bairro Conjunto Habitacional Raul Teixeira Braga, deste, segue confrontando com Rua Cinquenta e Dois, com os seguintes azimute plano e distância:105°48'21.53" e 5.14 m; até o vértice Pt1, de coordenadas N 8802142.28 m e E 749877.48 m; deste, segue confrontando com Rua Cinquenta e Dois, com os seguintes azimute plano e distância:18°51'51.48" e 0.39 m; até o vértice Pt2, de coordenadas N 8802142.65 m e E 749877.60 m; deste, segue confrontando com Rua Cinquenta e Dois, com os seguintes azimute plano e distância:109°17'47.05" e 5.59 m; até o vértice Pt3, de coordenadas N 8802140.81 m e E 749882.88 m; deste, segue confrontando com Lote 02, com os seguintes azimute plano e distância:197°20'2.29" e 13.35 m; até o vértice Pt4, de coordenadas N 8802128.06 m e E 749878.90 m; deste, segue confrontando com Lote 76, com os seguintes azimute plano e distância:288°20'53.02" e 11.61 m; até o vértice Pt5, de coordenadas N 8802131.72 m e E 749867.88 m; deste, segue confrontando com Transversal 06, com os seguintes azimute plano e distância:17°57'17.68" e 3.01 m; até o vértice Pt6, de coordenadas N 8802134.58 m e E 749868.80 m; deste, segue confrontando com Transversal 06, com os seguintes azimute plano e distância:112°13'52.31" e 0.65 m; até o vértice Pt7, de coordenadas N 8802134.34 m e E 749869.41 m; deste, segue confrontando com Transversal 06, com os seguintes azimute plano e distância:18°28'23.70" e 9.85 m; até o vértice Pt0, de coordenadas N 8802143.68 m e E 749872.53 m, encerrando esta descrição. Todas as coordenadas aqui descritas estão georreferenciadas ao Sistema Geodésico Brasileiro, e encontram-se representadas no sistema UTM, referenciadas ao Meridiano Central -45, tendo como DATUM SIRGAS 2000 .Todos os azimutes e distâncias, área e perímetro foram calculados no plano de projeção UTM.</p>	<p>01/2021</p>
<p><b>2</b> <b>PREFEITURA MUNICIPAL DE XIQUE-XIQUE CNPJ Nº 13.880.257/0001-27 EDIFÍCIO JOSÉ PEREGRINO - PRAÇA DOM MÁXIMO, 384 - CENTRO, XIQUE-XIQUE - BA, 47400-000</b></p>	<p><b>LOTE 02( dois ) do SETOR 02 (dois) da QUADRA 07 (sete)</b>, localizado no Bairro Conjunto Habitacional Raul Teixeira Braga, Xique-Xique/BA, com as seguintes descrição, caracterização e confrontações: Inicia-se a descrição deste perímetro no</p>	<p>02/2021</p>





PREFEITURA  
**XIQUE-XIQUE**  
TRABALHO SÉRIO, FUTURO CERTO.

SECRETARIA DA  
AÇÃO SOCIAL,  
TRABALHO E RENDA

		<p>vértice Pt0, de coordenadas N 8802140.73 m e E 749882.86 m, Datum SIRGAS 2000 com Meridiano Central -45, localizado a Rua Cinquenta e Dois, Bairro Conjunto Habitacional Raul Teixeira Braga, deste, segue confrontando com Rua Cinquenta e Dois, com os seguintes azimute plano e distância: 108°57'34.37" e 8.27 m; até o vértice Pt1, de coordenadas N 8802138.05 m e E 749890.68 m; deste, segue confrontando com Lote 03, com os seguintes azimute plano e distância: 198°48'57.54" e 20.10 m; até o vértice Pt2, de coordenadas N 8802119.02 m e E 749884.20 m; deste, segue confrontando com Lote 71, com os seguintes azimute plano e distância: 288°29'20.40" e 2.58 m; até o vértice Pt3, de coordenadas N 8802119.84 m e E 749881.75 m; deste, segue confrontando com Lote 72, com os seguintes azimute plano e distância: 289°23'57.30" e 5.17 m; até o vértice Pt4, de coordenadas N 8802121.56 m e E 749876.87 m; deste, segue confrontando com Lotes 76 e 01, com os seguintes azimute plano e distância: 17°20'29.86" e 20.09 m; até o vértice Pt0, de coordenadas N 8802140.73 m e E 749882.86 m, encerrando esta descrição. Todas as coordenadas aqui descritas estão georreferenciadas ao Sistema Geodésico Brasileiro, e encontram-se representadas no sistema UTM, referenciadas ao Meridiano Central -45, tendo como DATUM SIRGAS 2000. Todos os azimutes e distâncias, área e perímetro foram calculados no plano de projeção UTM.</p>	
3	<p><b>PREFEITURA MUNICIPAL DE XIQUE-XIQUE</b> <b>CNPJ Nº 13.880.257/0001-27</b> <b>EDIFÍCIO JOSÉ PEREGRINO - PRAÇA DOM MÁXIMO, 384 - CENTRO, XIQUE-XIQUE - BA, 47400-000</b></p>	<p><b>LOTE 03(três) do SETOR 02 (dois) da QUADRA 07 (sete)</b>, localizado no Bairro Conjunto Habitacional Raul Teixeira Braga, Xique-Xique/BA, com as seguintes descrição, caracterização e confrontações: Inicia-se a descrição deste perímetro no vértice Pt0, de coordenadas N 8802138.00 m e E 749890.68 m, Datum SIRGAS 2000 com Meridiano Central -45,</p>	03/2021



PREFEITURA  
**XIQUE-XIQUE**  
TRABALHO SÉRIO, FUTURO CERTO.

SECRETARIA DA  
AÇÃO SOCIAL,  
TRABALHO E RENDA

		<p>localizado a Rua Cinquenta e Dois, Bairro Conjunto Habitacional Raul Teixeira Braga, deste, segue confrontando com Rua Cinquenta e Dois, com os seguintes azimute plano e distância:109°39'9.91" e 8.07 m; até o vértice Pt1, de coordenadas N 8802135.28 m e E 749898.27 m; deste, segue confrontando com Lote 04, com os seguintes azimute plano e distância:199°28'2.14" e 19.91 m; até o vértice Pt2, de coordenadas N 8802116.51 m e E 749891.64 m; deste, segue confrontando com Lote 70, com os seguintes azimute plano e distância:289°22'11.85" e 1.82 m; até o vértice Pt3, de coordenadas N 8802117.12 m e E 749889.92 m; deste, segue confrontando com Lote 71, com os seguintes azimute plano e distância:288°25'44.45" e 6.03 m; até o vértice Pt4, de coordenadas N 8802119.02 m e E 749884.20 m; deste, segue confrontando com Lote 02, com os seguintes azimute plano e distância:18°50'17.88" e 20.05 m; até o vértice Pt0, de coordenadas N 8802138.00 m e E 749890.68 m, encerrando esta descrição. Todas as coordenadas aqui descritas estão georreferenciadas ao Sistema Geodésico Brasileiro, e encontram-se representadas no sistema UTM, referenciadas ao Meridiano Central -45, tendo como DATUM SIRGAS 2000 .Todos os azimutes e distâncias, área e perímetro foram calculados no plano de projeção UTM.</p>	
4	<p><b>PREFEITURA MUNICIPAL DE XIQUE-XIQUE CNPJ Nº 13.880.257/0001-27 EDIFÍCIO JOSÉ PEREGRINO - PRAÇA DOM MÁXIMO, 384 - CENTRO, XIQUE-XIQUE - BA, 47400-000</b></p>	<p><b>LOTE 04 (quatro) do SETOR 02 (dois) da QUADRA 07 (sete)</b>, localizado no Bairro Conjunto Habitacional Raul Teixeira Braga, Xique-Xique/BA, com as seguintes descrição, caracterização e confrontações: Inicia-se a descrição deste perímetro no vértice Pt0, de coordenadas N 8802137.46 m e E 749899.06 m, Datum SIRGAS 2000 com Meridiano Central - 45, localizado a Rua Cinquenta e Dois, Bairro Conjunto Habitacional Raul Teixeira Braga, deste, segue confrontando</p>	04/2021



PREFEITURA  
**XIQUE-XIQUE**  
TRABALHO SÉRIO, FUTURO CERTO.

SECRETARIA DA  
AÇÃO SOCIAL,  
TRABALHO E RENDA

		<p>com Rua Cinquenta e Dois, com os seguintes azimute plano e distância:108°16'22.67" e 7.32 m; até o vértice Pt1, de coordenadas N 8802135.17 m e E 749906.00 m; deste, segue confrontando com Lote 05, com os seguintes azimute plano e distância:199°50'51.38" e 22.30 m; até o vértice Pt2, de coordenadas N 8802114.19 m e E 749898.43 m; deste, segue confrontando com Lote 69, com os seguintes azimute plano e distância:287°30'44.44" e 0.68 m; até o vértice Pt3, de coordenadas N 8802114.40 m e E 749897.79 m; deste, segue confrontando com Lote 70, com os seguintes azimute plano e distância:289°01'51.61" e 6.50 m; até o vértice Pt4, de coordenadas N 8802116.52 m e E 749891.64 m; deste, segue confrontando com Lote 03, com os seguintes azimute plano e distância:19°29'25.73" e 22.22 m; até o vértice Pt0, de coordenadas N 8802137.46 m e E 749899.06 m, encerrando esta descrição. Todas as coordenadas aqui descritas estão georreferenciadas ao Sistema Geodésico Brasileiro, e encontram-se representadas no sistema UTM, referenciadas ao Meridiano Central -45, tendo como DATUM SIRGAS 2000 .Todos os azimutes e distâncias, área e perímetro foram calculados no plano de projeção UTM.</p>	
5	<p><b>MARIA DE SOUZA CAFÉ</b>, brasileira, solteira, maior, aposentada, RG nº 09.022.277-69 – SSP/BA, CPF/MF nº 005.407.475-48; Filiação: Nome da Mãe: Maria Santana de Jesus Nome do Pai: Lourenço de Sousa Café Endereço: residente e domiciliada na Rua 52, nº 264, Bairro Conjunto Habitacional Raul Teixeira Braga, Xique-Xique Bahia/BA.</p>	<p><b>LOTE 05 (cinco) do SETOR 02 (dois) da QUADRA 07 (sete)</b>, Área: 215.63 m<sup>2</sup>, Perímetro : 63.75 m localizado no Bairro Conjunto Habitacional Raul Teixeira Braga, Xique-Xique/BA, com as seguintes descrição, caracterização e confrontações: Inicia-se a descrição deste perímetro no vértice Pt0, de coordenadas N 8802135.18 m e E 749906.05 m, Datum SIRGAS 2000 com Meridiano Central -45, localizado a Rua Cinquenta e Dois, Bairro</p>	05/2021



PREFEITURA  
**XIQUE-XIQUE**  
TRABALHO SÉRIO, FUTURO CERTO.

SECRETARIA DA  
AÇÃO SOCIAL,  
TRABALHO E RENDA

		<p>Conjunto Habitacional Raul Teixeira Braga, deste, segue confrontando com Rua Cinquenta e Dois, com os seguintes azimute plano e distância: 108°54'40.90" e 9.64 m; até o vértice Pt1, de coordenadas N 8802132.05 m e E 749915.18 m; deste, segue confrontando com Lote 06, com os seguintes azimute plano e distância: 199°22'12.07" e 21.93 m; até o vértice Pt2, de coordenadas N 8802111.36 m e E 749907.90 m; deste, segue confrontando com Lotes 68 e 69, com os seguintes azimute plano e distância: 286°39'52.75" e 9.88 m; até o vértice Pt3, de coordenadas N 8802114.19 m e E 749898.44 m; deste, segue confrontando com Lote 04, com os seguintes azimute plano e distância: 19°56'43.22" e 22.32 m; até o vértice Pt0, de coordenadas N 8802135.18 m e E 749906.05 m, encerrando esta descrição. Todas as coordenadas aqui descritas estão georreferenciadas ao Sistema Geodésico Brasileiro, e encontram-se representadas no sistema UTM, referenciadas ao Meridiano Central - 45, tendo como DATUM SIRGAS 2000. Todos os azimutes e distâncias, área e perímetro foram calculados no plano de projeção UTM.</p>	
6	<p><b>PREFEITURA MUNICIPAL DE XIQUE-XIQUE</b> CNPJ Nº 13.880.257/0001-27 EDIFÍCIO JOSÉ PEREGRINO - PRAÇA DOM MÁXIMO, 384 - CENTRO, XIQUE-XIQUE - BA, 47400-000</p>	<p><b>LOTE 06 (seis) do SETOR 02 (dois)</b> da <b>QUADRA 07 (sete)</b>, localizado no Bairro Conjunto Habitacional Raul Teixeira Braga, Xique-Xique/BA, com as seguintes descrição, caracterização e confrontações: Inicia-se a descrição deste perímetro no vértice Pt0, de coordenadas N 8802132.62 m e E 749915.41 m, Datum SIRGAS 2000 com Meridiano Central -45, localizado a Rua Cinquenta e Dois, Bairro Conjunto Habitacional Raul Teixeira Braga, deste, segue confrontando com Rua Cinquenta e Dois, com os seguintes azimute plano e</p>	06/2021



PREFEITURA  
**XIQUE-XIQUE**  
TRABALHO SÉRIO, FUTURO CERTO.

SECRETARIA DA  
AÇÃO SOCIAL,  
TRABALHO E RENDA

		<p>distância:107°05'15.61" e 3.15 m; até o vértice Pt1, de coordenadas N 8802131.70 m e E 749918.42 m; deste, segue confrontando com Lote 07, com os seguintes azimute plano e distância:198°39'26.60" e 22.48 m; até o vértice Pt2, de coordenadas N 8802110.40 m e E 749911.23 m; deste, segue confrontando com Lote 68, com os seguintes azimute plano e distância:286°09'38.99" e 3.46 m; até o vértice Pt3, de coordenadas N 8802111.36 m e E 749907.91 m; deste, segue confrontando com Lote 05, com os seguintes azimute plano e distância:19°26'7.62" e 22.55 m; até o vértice Pt0, de coordenadas N 8802132.62 m e E 749915.41 m, encerrando esta descrição. Todas as coordenadas aqui descritas estão georreferenciadas ao Sistema Geodésico Brasileiro, e encontram-se representadas no sistema UTM, referenciadas ao Meridiano Central - 45, tendo como DATUM SIRGAS 2000 .Todos os azimutes e distâncias, área e perímetro foram calculados no plano de projeção UTM.</p>	
7	<p><b>PREFEITURA MUNICIPAL DE XIQUE-XIQUE CNPJ Nº 13.880.257/0001-27 EDIFÍCIO JOSÉ PEREGRINO - PRAÇA DOM MÁXIMO, 384 - CENTRO, XIQUE-XIQUE - BA, 47400-000</b></p>	<p><b>LOTE 07(sete) do SETOR 02 (dois)da QUADRA 07 (sete)</b>, localizado no Bairro Conjunto Habitacional Raul Teixeira Braga, Xique-Xique/BA, com as seguintes descrição, caracterização e confrontações: Inicia-se a descrição deste perímetro no vértice Pt0, de coordenadas N 8802130.14 m e E 749917.96 m, Datum SIRGAS 2000 com Meridiano Central -45, localizado a Rua Cinquenta e Dois, Bairro Conjunto Habitacional Raul Teixeira Braga, deste, segue confrontando com Rua Cinquenta e Dois, com os seguintes azimute plano e distância:107°34'17.99" e 11.14 m; até o vértice Pt1, de coordenadas N 8802126.77 m e E 749928.58 m; deste, segue confrontando com Lote 08, com os seguintes azimute plano e</p>	07/2021



PREFEITURA  
**XIQUE-XIQUE**  
TRABALHO SÉRIO, FUTURO CERTO.

SECRETARIA DA  
AÇÃO SOCIAL,  
TRABALHO E RENDA

		<p>distância:199°28'1.41" e 20.86 m; até o vértice Pt2, de coordenadas N 8802107.10 m e E 749921.62 m; deste, segue confrontando com Lote 67, com os seguintes azimute plano e distância:288°35'41.08" e 6.29 m; até o vértice Pt3, de coordenadas N 8802109.11 m e E 749915.66 m; deste, segue confrontando com Lote 68, com os seguintes azimute plano e distância:286°13'41.66" e 4.60 m; até o vértice Pt4, de coordenadas N 8802110.40 m e E 749911.24 m; deste, segue confrontando com Lote 06, com os seguintes azimute plano e distância:18°48'31.81" e 20.85 m; até o vértice Pt0, de coordenadas N 8802130.14 m e E 749917.96 m, encerrando esta descrição. Todas as coordenadas aqui descritas estão georreferenciadas ao Sistema Geodésico Brasileiro, e encontram-se representadas no sistema UTM, referenciadas ao Meridiano Central -45, tendo como DATUM SIRGAS 2000 .Todos os azimutes e distâncias, área e perímetro foram calculados no plano de projeção UTM.</p>	
<p><b>8</b></p>	<p><b>IVANI SOUZA CAFÉ</b>, brasileira, solteira, maior, lavradora, RG nº 13.378.555-61 – SSP/BA, CPF/MF nº 349.955.158-60; Filiação: Nome da Mãe: Maria Souza Café Nome do Pai: Francisco Manoel de Souza Endereço: residente e domiciliada na Rua 52, nº 274, Bairro Conjunto Habitacional Raul Teixeira Braga, Xique-Xique Bahia/BA.</p>	<p><b>LOTE 08(oito) do SETOR 02 (dois) da QUADRA 07 (sete)</b>, Área: 201.05 m<sup>2</sup>, Perímetro : 58.95 m localizado no Bairro Conjunto Habitacional Raul Teixeira Braga, Xique-Xique/BA, com as seguintes descrição, caracterização e confrontações: Inicia-se a descrição deste perímetro no vértice Pt0, de coordenadas N 8802124.71 m e E 749927.92 m, Datum SIRGAS 2000 com Meridiano Central -45, localizado a Rua Cinquenta e Dois, Bairro Conjunto Habitacional Raul Teixeira Braga, deste, segue confrontando com Rua Cinquenta e Dois, com os seguintes azimute plano e distância:107°06'31.13" e 10.30 m; até o vértice Pt1, de coordenadas N 8802121.68 m e E 749937.77 m; deste, segue confrontando com Lote 09, com os seguintes azimute plano e distância:197°01'29.22" e 18.81 m; até o</p>	<p>08/2021</p>



PREFEITURA  
**XIQUE-XIQUE**  
TRABALHO SÉRIO, FUTURO CERTO.

SECRETARIA DA  
AÇÃO SOCIAL,  
TRABALHO E RENDA

		<p>vértice Pt2, de coordenadas N 8802103.70 m e E 749932.26 m; deste, segue confrontando com Lotes 66 e 67, com os seguintes azimute plano e distância: 287°45'15.66" e 11.16 m; até o vértice Pt3, de coordenadas N 8802107.10 m e E 749921.63 m; deste, segue confrontando com Lote 07, com os seguintes azimute plano e distância: 19°40'21.81" e 18.70 m; até o vértice Pt0, de coordenadas N 8802124.71 m e E 749927.92 m, encerrando esta descrição. Todas as coordenadas aqui descritas estão georreferenciadas ao Sistema Geodésico Brasileiro, e encontram-se representadas no sistema UTM, referenciadas ao Meridiano Central -45, tendo como DATUM SIRGAS 2000. Todos os azimutes e distâncias, área e perímetro foram calculados no plano de projeção UTM.</p>	
<p><b>9</b></p>	<p><b>MARICELIA PEREIRA DA SILVA</b>, brasileira, solteira, maior, pescadora, RG nº 16.619.257-07 – SSP/BA, CPF/MF nº 907.003.175-20; Filiação: Nome da Mãe: Silvina Pereira de Carvalho Nome do Pai: Francisco Gomes da Silva Endereço: residente e domiciliada na Rua 52, nº 302, Bairro Conjunto Habitacional Raul Teixeira Braga, Xique-Xique Bahia/BA.</p>	<p><b>LOTE 09 (nove) do SETOR 02 (dois) da QUADRA 07 (sete)</b>, Área: 175.04 m<sup>2</sup>, Perímetro : 56.41 m localizado no Bairro Conjunto Habitacional Raul Teixeira Braga, Xique-Xique/BA, com as seguintes descrição, caracterização e confrontações: Inicia-se a descrição deste perímetro no vértice Pt0, de coordenadas N 8802121.79 m e E 749937.85 m, Datum SIRGAS 2000 com Meridiano Central -45, localizado a Rua Cinquenta e Dois, Bairro Conjunto Habitacional Raul Teixeira Braga, deste, segue confrontando com Rua Cinquenta e Dois, com os seguintes azimute plano e distância: 107°13'13.43" e 9.76 m; até o vértice Pt1, de coordenadas N 8802118.90 m e E 749947.17 m; deste, segue confrontando com Lote</p>	<p>09/2021</p>



PREFEITURA  
**XIQUE-XIQUE**  
TRABALHO SÉRIO, FUTURO CERTO.

SECRETARIA DA  
AÇÃO SOCIAL,  
TRABALHO E RENDA

		<p>10, com os seguintes azimute plano e distância: 200°20'46.23" e 19.03 m; até o vértice Pt2, de coordenadas N 8802101.05 m e E 749940.56 m; deste, segue confrontando com Lotes 65 e 66, com os seguintes azimute plano e distância: 287°40'12.88" e 8.70 m; até o vértice Pt3, de coordenadas N 8802103.70 m e E 749932.26 m; deste, segue confrontando com Lote 08, com os seguintes azimute plano e distância: 17°09'17.42" e 18.94 m; até o vértice Pt0, de coordenadas N 8802121.79 m e E 749937.85 m, encerrando esta descrição. Todas as coordenadas aqui descritas estão georreferenciadas ao Sistema Geodésico Brasileiro, e encontram-se representadas no sistema UTM, referenciadas ao Meridiano Central - 45, tendo como DATUM SIRGAS 2000. Todos os azimutes e distâncias, área e perímetro foram calculados no plano de projeção UTM.</p>	
10	<p><b>PREFEITURA MUNICIPAL DE XIQUE-XIQUE</b> CNPJ Nº 13.880.257/0001-27 <b>EDIFÍCIO JOSÉ PEREGRINO - PRAÇA DOM MÁXIMO, 384 - CENTRO, XIQUE-XIQUE - BA, 47400-000</b></p>	<p><b>LOTE 10 (dez) do SETOR 02 (dois) da QUADRA 7 (sete)</b>, localizado no Bairro Conjunto Habitacional Raul Teixeira Braga, Xique-Xique/BA, com as seguintes descrição, caracterização e confrontações: Inicia-se a descrição deste perímetro no vértice Pt0, de coordenadas N 8802119.25 m e E 749947.35 m, Datum SIRGAS 2000 com Meridiano Central -45, localizado a Rua Cinquenta e Dois, Bairro Conjunto Habitacional Raul Teixeira Braga, deste, segue confrontando com Rua Cinquenta e Dois, com os seguintes azimute plano e distância: 106°33'41.90" e 4.02 m; até o vértice Pt1, de coordenadas N 8802118.10 m e E 749951.20 m; deste, segue confrontando com Rua Cinquenta e Dois, com os seguintes azimute plano e distância: 196°49'8.53" e 0.54 m; até o vértice Pt2, de coordenadas N 8802117.59 m e E 749951.04 m; deste, segue confrontando com Rua Cinquenta e Dois, com os seguintes azimute plano e distância: 105°53'27.96" e 2.95 m; até o vértice Pt3, de coordenadas N 8802116.78</p>	10/2021





PREFEITURA  
**XIQUE-XIQUE**  
TRABALHO SÉRIO, FUTURO CERTO.

SECRETARIA DA  
AÇÃO SOCIAL,  
TRABALHO E RENDA

		<p>m e E 749953.88 m; deste, segue confrontando com Lote 11, com os seguintes azimute plano e distância:201°02'22.79" e 19.45 m; até o vértice Pt4, de coordenadas N 8802098.63 m e E 749946.90 m; deste, segue confrontando com Lote 64, com os seguintes azimute plano e distância:290°54'24.07" e 6.78 m; até o vértice Pt5, de coordenadas N 8802101.05 m e E 749940.57 m; deste, segue confrontando com Lote 09, com os seguintes azimute plano e distância:20°26'20.09" e 19.42 m; até o vértice Pt0, de coordenadas N 8802119.25 m e E 749947.35 m, encerrando esta descrição. Todas as coordenadas aqui descritas estão georreferenciadas ao Sistema Geodésico Brasileiro, e encontram-se representadas no sistema UTM, referenciadas ao Meridiano Central -45, tendo como DATUM SIRGAS 2000 .Todos os azimutes e distâncias, área e perímetro foram calculados no plano de projeção UTM.</p>	
11	<p><b>PREFEITURA MUNICIPAL DE XIQUE-XIQUE CNPJ Nº 13.880.257/0001-27 EDIFÍCIO JOSÉ PEREGRINO - PRAÇA DOM MÁXIMO, 384 - CENTRO, XIQUE-XIQUE - BA, 47400-000</b></p>	<p><b>LOTE 11 (onze) do SETOR 02 (dois)da QUADRA 7(sete),</b> localizado no Bairro Conjunto Habitacional Raul Teixeira Braga, Xique-Xique/BA, com as seguintes descrição, caracterização e confrontações: Inicia-se a descrição deste perímetro no vértice Pt0, de coordenadas N 8802119.16 m e E 749955.83 m, Datum SIRGAS 2000 com Meridiano Central -45, localizado a Rua Cinquenta e Dois, Bairro Conjunto Habitacional Raul Teixeira Braga, deste, segue confrontando com Rua Cinquenta e Dois, com os seguintes azimute plano e distância:109°35'41.64" e 7.29 m; até o vértice Pt1, de coordenadas N 8802116.72 m e E 749962.70 m; deste, segue confrontando com Lote 12, com os seguintes azimute plano e distância:198°38'55.69" e 22.30 m; até o vértice Pt2, de coordenadas N 8802095.59 m e E 749955.57 m; deste, segue confrontando com Lote 62, com os seguintes azimute plano e distância:289°32'47.12" e 2.17 m; até o vértice Pt3, de coordenadas N 8802096.32 m e E 749953.53 m; deste, segue confrontando com Lote 63, com os seguintes azimute plano e distância:289°14'7.11" e 7.02 m; até o vértice Pt4, de coordenadas N 8802098.63 m e E 749946.91 m; deste, segue confrontando com Lote 10, com os seguintes azimute plano e distância:21°10'47.09" e 18.37 m; até o</p>	11/2021



PREFEITURA  
**XIQUE-XIQUE**  
TRABALHO SÉRIO, FUTURO CERTO.

SECRETARIA DA  
AÇÃO SOCIAL,  
TRABALHO E RENDA

		<p>vértice Pt5, de coordenadas N 8802115.76 m e E 749953.55 m; deste, segue confrontando com Lote 10, com os seguintes azimute plano e distância: 108°56'46.60" e 0.89 m; até o vértice Pt6, de coordenadas N 8802115.47 m e E 749954.39 m; deste, segue confrontando com Rua Cinquenta e Dois, com os seguintes azimute plano e distância: 21°18'54.93" e 3.97 m; até o vértice Pt0, de coordenadas N 8802119.16 m e E 749955.83 m, encerrando esta descrição. Todas as coordenadas aqui descritas estão georreferenciadas ao Sistema Geodésico Brasileiro, e encontram-se representadas no sistema UTM, referenciadas ao Meridiano Central -45, tendo como DATUM SIRGAS 2000. Todos os azimutes e distâncias, área e perímetro foram calculados no plano de projeção UTM.</p>	
12	<p><b>PREFEITURA MUNICIPAL DE XIQUE-XIQUE</b> <b>CNPJ Nº 13.880.257/0001-27 EDIFÍCIO JOSÉ PEREGRINO - PRAÇA DOM MÁXIMO, 384 - CENTRO, XIQUE-XIQUE - BA, 47400-000</b></p>	<p><b>LOTE 12 (doze) do SETOR 02 (dois) da QUADRA 07 (sete)</b>, localizado no Bairro Conjunto Habitacional Raul Teixeira Braga, Xique-Xique/BA, com as seguintes descrição, caracterização e confrontações: Inicia-se a descrição deste perímetro no vértice Pt0, de coordenadas N 8802117.00 m e E 749962.85 m, Datum SIRGAS 2000 com Meridiano Central -45, localizado a Rua Cinquenta e Dois, Bairro Conjunto Habitacional Raul Teixeira Braga, deste, segue confrontando com Rua Cinquenta e Dois, com os seguintes azimute plano e distância: 106°56'28.55" e 5.04 m; até o vértice Pt1, de coordenadas N 8802115.54 m e E 749967.67 m; deste, segue confrontando com Lote 13, com os seguintes azimute plano e distância: 199°20'52.04" e 22.79 m; até o vértice Pt2, de coordenadas N 8802094.03 m e E 749960.12 m; deste, segue confrontando com Lote 61, com os seguintes azimute plano e distância: 282°53'18.35" e 0.47 m; até</p>	12/2021



PREFEITURA  
**XIQUE-XIQUE**  
TRABALHO SÉRIO, FUTURO CERTO.

SECRETARIA DA  
AÇÃO SOCIAL,  
TRABALHO E RENDA

		<p>o vértice Pt3, de coordenadas N 8802094.14 m e E 749959.66 m; deste, segue confrontando com Lote 62, com os seguintes azimute plano e distância: 289°33'29.26" e 4.34 m; até o vértice Pt4, de coordenadas N 8802095.59 m e E 749955.57 m; deste, segue confrontando com Lote 11, com os seguintes azimute plano e distância: 18°45'56.95" e 22.62 m; até o vértice Pt0, de coordenadas N 8802117.00 m e E 749962.85 m, encerrando esta descrição. Todas as coordenadas aqui descritas estão georreferenciadas ao Sistema Geodésico Brasileiro, e encontram-se representadas no sistema UTM, referenciadas ao Meridiano Central - 45, tendo como DATUM SIRGAS 2000. Todos os azimutes e distâncias, área e perímetro foram calculados no plano de projeção UTM.</p>	
13	<p><b>PREFEITURA MUNICIPAL DE XIQUE-XIQUE CNPJ Nº 13.880.257/0001-27 EDIFÍCIO JOSÉ PEREGRINO - PRAÇA DOM MÁXIMO, 384 - CENTRO, XIQUE-XIQUE - BA, 47400-000</b></p>	<p><b>LOTE 13 (treze) do SETOR 02 (dois) da QUADRA 07 (sete),</b> localizado no Bairro Conjunto Habitacional Raul Teixeira Braga, Xique-Xique/BA, com as seguintes descrição, caracterização e confrontações: Inicia-se a descrição deste perímetro no vértice Pt0, de coordenadas N 8802115.11 m e E 749967.55 m, Datum SIRGAS 2000 com Meridiano Central -45, localizado a Rua Cinquenta e Dois, Bairro Conjunto Habitacional Raul Teixeira Braga, deste, segue confrontando com Rua Cinquenta e Dois, com os seguintes azimute plano e distância: 107°32'6.24" e 5.06 m; até o vértice Pt1, de coordenadas N 8802113.58 m e E 749972.38 m; deste, segue confrontando com Lote 14, com os seguintes azimute plano e distância: 201°12'57.25" e 22.15 m; até o vértice Pt2, de coordenadas N 8802092.93 m e E 749964.36 m; deste, segue confrontando com Lote 61, com os seguintes azimute plano e distância: 284°34'47.40" e 4.37 m; até o vértice Pt3, de coordenadas N 8802094.03 m e E 749960.13 m;</p>	13/2021



PREFEITURA  
**XIQUE-XIQUE**  
TRABALHO SÉRIO, FUTURO CERTO.

SECRETARIA DA  
AÇÃO SOCIAL,  
TRABALHO E RENDA

		<p>deste, segue confrontando com Lote 12, com os seguintes azimute plano e distância: 19°22'55.06" e 22.34 m; até o vértice Pt0, de coordenadas N 8802115.11 m e E 749967.55 m, encerrando esta descrição. Todas as coordenadas aqui descritas estão georreferenciadas ao Sistema Geodésico Brasileiro, e encontram-se representadas no sistema UTM, referenciadas ao Meridiano Central - 45, tendo como DATUM SIRGAS 2000. Todos os azimutes e distâncias, área e perímetro foram calculados no plano de projeção UTM.</p>	
<p><b>14</b></p>	<p><b>KELIANE FERREIRA DOS REIS</b>, brasileira, solteira, maior, lavradora, RG 20.524.941-89-SSP/BA, CPF/MF nº 024.296.715-90; Filiação: Nome da Mãe: Joselene Ferreira Leite Nome do Pai: Diomar Neves dos Reis Endereço: residente e domiciliada na Rua 52, nº 81, Bairro Conjunto Habitacional Raul Teixeira Braga, Xique-Xique Bahia/BA.</p>	<p><b>LOTE 14(quatorze) do SETOR 02 (dois) da QUADRA 07(sete)</b>, Área: 262.68 m<sup>2</sup>, Perímetro : 67.59 m localizado no Bairro Conjunto Habitacional Raul Teixeira Braga, Xique-Xique/BA, com as seguintes descrição, caracterização e confrontações: Inicia-se a descrição deste perímetro no vértice Pt0, de coordenadas N 8802113.48 m e E 749972.39 m, Datum SIRGAS 2000 com Meridiano Central -45, localizado a Rua Cinquenta e Dois, Bairro Conjunto Habitacional Raul Teixeira Braga, deste, segue confrontando com Rua Cinquenta e Dois, com os seguintes azimute plano e distância: 108°34'0.30" e 11.60 m; até o vértice Pt1, de coordenadas N 8802109.79 m e E 749983.39 m; deste, segue confrontando com Lote 15, com os seguintes azimute plano e distância: 198°12'51.39" e 21.15 m; até o vértice Pt2, de coordenadas N 8802089.70 m e E 749976.78 m; deste, segue confrontando com Lote 58, com os seguintes azimute plano e distância: 286°16'27.49" e 0.90 m; até o vértice Pt3, de coordenadas N 8802089.95 m e E 749975.92 m; deste, segue confrontando com Lote 59, com os seguintes azimute plano e distância: 284°31'20.93" e 5.09 m; até o vértice Pt4, de coordenadas N 8802091.23 m e E 749971.00 m; deste, segue confrontando com Lotes 60 e 61, com os</p>	<p>14/2021</p>



PREFEITURA  
**XIQUE-XIQUE**  
TRABALHO SÉRIO, FUTURO CERTO.

SECRETARIA DA  
AÇÃO SOCIAL,  
TRABALHO E RENDA

		seguintes azimute plano e distância:284°27'16.74" e 6.83 m; até o vértice Pt5, de coordenadas N 8802092.93 m e E 749964.38 m; deste, segue confrontando com Lote 13, com os seguintes azimute plano e distância:21°18'16.89" e 22.06 m; até o vértice Pt0, de coordenadas N 8802113.48 m e E 749972.39 m, encerrando esta descrição. Todas as coordenadas aqui descritas estão georreferenciadas ao Sistema Geodésico Brasileiro, e encontram-se representadas no sistema UTM, referenciadas ao Meridiano Central -45, tendo como DATUM SIRGAS 2000 .Todos os azimutes e distâncias, área e perímetro foram calculados no plano de projeção UTM.	
15	<b>PREFEITURA MUNICIPAL DE XIQUE-XIQUE CNPJ Nº 13.880.257/0001-27 EDIFÍCIO JOSÉ PEREGRINO - PRAÇA DOM MÁXIMO, 384 - CENTRO, XIQUE-XIQUE - BA, 47400-000</b>	<b>LOTE 15 (quinze) do SETOR 02 (dois) da QUADRA 07(sete)</b> , localizado no Bairro Conjunto Habitacional Raul Teixeira Braga, Xique-Xique/BA, com as seguintes descrição, caracterização e confrontações: Inicia-se a descrição deste perímetro no vértice Pt0, de coordenadas N 8802109.06 m e E 749983.18 m, Datum SIRGAS 2000 com Meridiano Central -45, localizado a Rua Cinquenta e Dois, Bairro Conjunto Habitacional Raul Teixeira Braga, deste, segue confrontando com Rua Cinquenta e Dois, com os seguintes azimute plano e distância:111°22'21.00" e 5.23 m; até o vértice Pt1, de coordenadas N 8802107.16 m e E 749988.05 m; deste, segue confrontando com Lote 16, com os seguintes azimute plano e distância:199°40'9.11" e 19.94 m; até o vértice Pt2, de coordenadas N 8802088.38 m e E 749981.34 m; deste, segue confrontando com Lotes 57 e 58, com os seguintes azimute plano e distância:286°03'53.97" e 4.74 m; até o vértice Pt3, de coordenadas N 8802089.70 m e E 749976.78 m; deste, segue confrontando com Lote 14, com os seguintes azimute plano e distância:18°17'1.99" e 20.39 m; até o vértice Pt0, de coordenadas N	15/2021



PREFEITURA  
**XIQUE-XIQUE**  
TRABALHO SÉRIO, FUTURO CERTO.

SECRETARIA DA  
AÇÃO SOCIAL,  
TRABALHO E RENDA

		8802109.06 m e E 749983.18 m, encerrando esta descrição. Todas as coordenadas aqui descritas estão georreferenciadas ao Sistema Geodésico Brasileiro, e encontram-se representadas no sistema UTM, referenciadas ao Meridiano Central - 45, tendo como DATUM SIRGAS 2000 .Todos os azimutes e distâncias, área e perímetro foram calculados no plano de projeção UTM.	
16	<b>PREFEITURA MUNICIPAL DE XIQUE-XIQUE CNPJ Nº 13.880.257/0001-27 EDIFÍCIO JOSÉ PEREGRINO - PRAÇA DOM MÁXIMO, 384 - CENTRO, XIQUE-XIQUE - BA, 47400-000</b>	<b>LOTE 16 (dezesesseis)</b> do <b>SETOR 02 (dois)</b> da <b>QUADRA 07(sete)</b> , localizado no Bairro Conjunto Habitacional Raul Teixeira Braga, Xique-Xique/BA, com as seguintes descrição, caracterização e confrontações: Inicia-se a descrição deste perímetro no vértice Pt0, de coordenadas N 8802108.66 m e E 749988.59 m, Datum SIRGAS 2000 com Meridiano Central - 45, localizado a Rua Cinquenta e Dois, Bairro Conjunto Habitacional Raul Teixeira Braga, deste, segue confrontando com Rua Cinquenta e Dois, com os seguintes azimute plano e distância:107°51'35.43" e 4.40 m; até o vértice Pt1, de coordenadas N 8802107.32 m e E 749992.78 m; deste, segue confrontando com Lote 17, com os seguintes azimute plano e distância:201°35'55.13" e 21.35 m; até o vértice Pt2, de coordenadas N 8802087.47 m e E 749984.92 m; deste, segue confrontando com Lote 57, com os seguintes azimute plano e distância:284°16'39.61" e 3.70 m; até o vértice Pt3, de coordenadas N 8802088.38 m e E 749981.34 m; deste, segue confrontando com Lote 15, com os seguintes azimute plano e distância:19°40'37.89" e 21.54 m; até o vértice Pt0, de coordenadas N 8802108.66 m e E 749988.59 m, encerrando esta descrição. Todas as coordenadas aqui descritas estão georreferenciadas ao Sistema Geodésico Brasileiro,e encontram-se representadas no sistema UTM, referenciadas ao Meridiano Central -45, tendo como DATUM SIRGAS 2000 .Todos os azimutes e distâncias, área e	16/2021



PREFEITURA  
**XIQUE-XIQUE**  
TRABALHO SÉRIO, FUTURO CERTO.

SECRETARIA DA  
AÇÃO SOCIAL,  
TRABALHO E RENDA

17	<b>PREFEITURA MUNICIPAL DE XIQUE-XIQUE CNPJ Nº 13.880.257/0001-27 EDIFÍCIO JOSÉ PEREGRINO - PRAÇA DOM MÁXIMO, 384 - CENTRO, XIQUE-XIQUE - BA, 47400-000</b>	perímetro foram calculados no plano de projeção UTM.  <b>LOTE 17 (dezessete) do SETOR 02 (dois) da QUADRA 07(sete)</b> , localizado no Bairro Conjunto Habitacional Raul Teixeira Braga, Xique-Xique/BA, com as seguintes descrição, caracterização e confrontações: Inicia-se a descrição deste perímetro no vértice Pt0, de coordenadas N 8802107.27 m e E 749992.81 m, Datum SIRGAS 2000 com Meridiano Central - 45, localizado a Rua Cinquenta e Dois, Bairro Conjunto Habitacional Raul Teixeira Braga, deste, segue confrontando com Rua Cinquenta e Dois, com os seguintes azimute plano e distância:113°15'36.27" e 16.46 m; até o vértice Pt1, de coordenadas N 8802100.77 m e E 750007.93 m; deste, segue confrontando com Lotes 18 e 56, com os seguintes azimute plano e distância:201°13'54.02" e 41.76 m; até o vértice Pt2, de coordenadas N 8802061.85 m e E 749992.81 m; deste, segue confrontando com Rua Cinquenta e Três, com os seguintes azimute plano e distância:288°58'30.32" e 16.79 m; até o vértice Pt3, de coordenadas N 8802067.31 m e E 749976.93 m; deste, segue confrontando com Lote 57 e 16, com os seguintes azimute plano e distância:21°40'27.01" e 43.00 m; até o vértice Pt0, de coordenadas N 8802107.27 m e E 749992.81 m, encerrando esta descrição. Todas as coordenadas aqui descritas estão georreferenciadas ao Sistema Geodésico Brasileiro, e encontram-se representadas no sistema UTM, referenciadas ao Meridiano Central -45, tendo como DATUM SIRGAS 2000 .Todos os azimutes e distâncias, área e perímetro foram calculados no plano de projeção UTM.	17/2021
----	---	---	---------



PREFEITURA  
**XIQUE-XIQUE**  
TRABALHO SÉRIO, FUTURO CERTO.

SECRETARIA DA  
AÇÃO SOCIAL,  
TRABALHO E RENDA

18	<p><b>PREFEITURA MUNICIPAL DE XIQUE-XIQUE</b> <b>CNPJ Nº 13.880.257/0001-27 EDIFÍCIO JOSÉ</b> <b>PEREGRINO - PRAÇA DOM MÁXIMO, 384 -</b> <b>CENTRO, XIQUE-XIQUE - BA, 47400-000</b></p>	<p><b>LOTE 18 (dezoito) do SETOR 02 (dois)</b> da <b>QUADRA 07(sete)</b>, localizado no Bairro Conjunto Habitacional Raul Teixeira Braga, Xique-Xique/BA, com as seguintes descrição, caracterização e confrontações: Inicia-se a descrição deste perímetro no vértice Pt0, de coordenadas N 8802100.66 m e E 750007.94 m, Datum SIRGAS 2000 com Meridiano Central -45, localizado a Rua Cinquenta e Dois, Bairro Conjunto Habitacional Raul Teixeira Braga, deste, segue confrontando com Rua Cinquenta e Dois, com os seguintes azimute plano e distância:109°17'17.61" e 7.18 m; até o vértice Pt1, de coordenadas N 8802098.29 m e E 750014.72 m; deste, segue confrontando com Lote 19, com os seguintes azimute plano e distância:199°47'30.70" e 20.63 m; até o vértice Pt2, de coordenadas N 8802078.88 m e E 750007.73 m; deste, segue confrontando com Lote 56, com os seguintes azimute plano e distância:290°17'56.06" e 7.67 m; até o vértice Pt3, de coordenadas N 8802081.54 m e E 750000.54 m; deste, segue confrontando com Lote 17, com os seguintes azimute plano e distância:21°10'10.45" e 20.51 m; até o vértice Pt0, de coordenadas N 8802100.66 m e E 750007.94 m, encerrando esta descrição. Todas as coordenadas aqui descritas estão georreferenciadas ao Sistema Geodésico Brasileiro, a partir da estação RBMC de de coordenadas E m e N m, localizada em , e encontram-se representadas no sistema UTM, referenciadas ao Meridiano Central -45, tendo como DATUM SIRGAS 2000 .Todos os azimutes e distâncias, área e perímetro foram calculados no plano de projeção UTM.</p>	18/2021
----	---	---	---------





PREFEITURA  
**XIQUE-XIQUE**  
TRABALHO SÉRIO, FUTURO CERTO.

SECRETARIA DA  
AÇÃO SOCIAL,  
TRABALHO E RENDA

19	<p><b>PREFEITURA MUNICIPAL DE XIQUE-XIQUE CNPJ Nº 13.880.257/0001-27 EDIFÍCIO JOSÉ PEREGRINO - PRAÇA DOM MÁXIMO, 384 - CENTRO, XIQUE-XIQUE - BA, 47400-000</b></p>	<p><b>LOTE 19 (dezenove) do SETOR 02 (dois) da QUADRA 07(sete)</b>, localizado no Bairro Conjunto Habitacional Raul Teixeira Braga, Xique-Xique/BA, com as seguintes descrição, caracterização e confrontações: Inicia-se a descrição deste perímetro no vértice Pt0, de coordenadas N 8802098.22 m e E 750014.71 m, Datum SIRGAS 2000 com Meridiano Central - 45, localizado a Rua Cinquenta e Dois, Bairro Conjunto Habitacional Raul Teixeira Braga, deste, segue confrontando com Rua Cinquenta e Dois, com os seguintes azimute plano e distância:109°42'47.30" e 7.63 m; até o vértice Pt1, de coordenadas N 8802095.64 m e E 750021.89 m; deste, segue confrontando com Lote 20, com os seguintes azimute plano e distância:200°40'9.20" e 20.34 m; até o vértice Pt2, de coordenadas N 8802076.61 m e E 750014.71 m; deste, segue confrontando com Lote 55, com os seguintes azimute plano e distância:287°58'48.28" e 7.32 m; até o vértice Pt3, de coordenadas N 8802078.87 m e E 750007.75 m; deste, segue confrontando com Lote 18, com os seguintes azimute plano e distância:19°46'55.25" e 20.56 m; até o vértice Pt0, de coordenadas N 8802098.22 m e E 750014.71 m, encerrando esta descrição. Todas as coordenadas aqui descritas estão georreferenciadas ao Sistema Geodésico Brasileiro, a partir da estação RBMC de de coordenadas E m e N m, localizada em , e encontram-se representadas no sistema UTM, referenciadas ao Meridiano Central -45, tendo como DATUM SIRGAS 2000 .Todos os azimutes e distâncias, área e perímetro foram calculados no plano de projeção UTM.</p>	19/2021
----	--	---	---------



PREFEITURA  
**XIQUE-XIQUE**  
TRABALHO SÉRIO, FUTURO CERTO.

SECRETARIA DA  
AÇÃO SOCIAL,  
TRABALHO E RENDA

20	<b>PREFEITURA MUNICIPAL DE XIQUE-XIQUE CNPJ Nº 13.880.257/0001-27 EDIFÍCIO JOSÉ PEREGRINO - PRAÇA DOM MÁXIMO, 384 - CENTRO, XIQUE-XIQUE - BA, 47400-000</b>	<b>LOTE 20 (vinte) do SETOR 02 (dois) da QUADRA 07(sete), localizado no Bairro Conjunto Habitacional Raul Teixeira Braga, Xique-Xique/BA, com as seguintes descrição, caracterização e confrontações: Inicia-se a descrição deste perímetro no vértice Pt0, de coordenadas N 8802095.53 m e E 750021.89 m, Datum SIRGAS 2000 com Meridiano Central -45, localizado a Rua Cinquenta e Dois, Bairro Conjunto Habitacional Raul Teixeira Braga, deste, segue confrontando com Rua Cinquenta e Dois, com os seguintes azimute plano e distância:109°45'35.77" e 6.65 m; até o vértice Pt1, de coordenadas N 8802093.28 m e E 750028.15 m; deste, segue confrontando com Lote 21, com os seguintes azimute plano e distância:198°23'6.59" e 19.90 m; até o vértice Pt2, de coordenadas N 8802074.39 m e E 750021.87 m; deste, segue confrontando com Lote 54, com os seguintes azimute plano e distância:287°58'51.34" e 7.48 m; até o vértice Pt3, de coordenadas N 8802076.70 m e E 750014.75 m; deste, segue confrontando com Lote 19, com os seguintes azimute plano e distância:20°45'15.75" e 20.13 m; até o vértice Pt0, de coordenadas N 8802095.53 m e E 750021.89 m, encerrando esta descrição. Todas as coordenadas aqui descritas estão georreferenciadas ao Sistema Geodésico Brasileiro, a partir da estação RBMC de de coordenadas E m e N m, localizada em , e encontram-se representadas no sistema UTM, referenciadas ao Meridiano Central -45, tendo como DATUM SIRGAS 2000 .Todos os azimutes e distâncias, área e perímetro foram calculados no plano de projeção UTM.</b>	20/2021
----	---	--	---------



PREFEITURA  
**XIQUE-XIQUE**  
TRABALHO SÉRIO, FUTURO CERTO.

SECRETARIA DA  
AÇÃO SOCIAL,  
TRABALHO E RENDA

<p>21</p>	<p><b>PREFEITURA MUNICIPAL DE XIQUE-XIQUE</b> <b>CNPJ Nº 13.880.257/0001-27 EDIFÍCIO JOSÉ</b> <b>PEREGRINO - PRAÇA DOM MÁXIMO, 384 -</b> <b>CENTRO, XIQUE-XIQUE - BA, 47400-000</b></p>	<p><b>LOTE 21 (vinte e um) do SETOR 02</b> <b>(dois) da QUADRA 07(sete)</b>, localizado no Bairro Conjunto Habitacional Raul Teixeira Braga, Xique-Xique/BA, com as seguintes descrição, caracterização e confrontações: Inicia-se a descrição deste perímetro no vértice Pt0, de coordenadas N 8802094.22 m e E 750028.48 m, Datum SIRGAS 2000 com Meridiano Central -45, localizado a Rua Cinquenta e Dois, Bairro Conjunto Habitacional Raul Teixeira Braga, deste, segue confrontando com Rua Cinquenta e Dois, com os seguintes azimute plano e distância:109°25'13.30" e 11.74 m; até o vértice Pt1, de coordenadas N 8802090.32 m e E 750039.55 m; deste, segue confrontando com Lote 22, com os seguintes azimute plano e distância:204°47'47.20" e 20.84 m; até o vértice Pt2, de coordenadas N 8802071.40 m e E 750030.81 m; deste, segue confrontando com Lote 52, com os seguintes azimute plano e distância:291°20'58.47" e 0.70 m; até o vértice Pt3, de coordenadas N 8802071.66 m e E 750030.16 m; deste, segue confrontando com Lote 53, com os seguintes azimute plano e distância:289°32'34.04" e 8.72 m; até o vértice Pt4, de coordenadas N 8802074.57 m e E 750021.94 m; deste, segue confrontando com Lote 20, com os seguintes azimute plano e distância:18°24'57.90" e 20.71 m; até o vértice Pt0, de coordenadas N 8802094.22 m e E 750028.48 m, encerrando esta descrição. Todas as coordenadas aqui descritas estão georreferenciadas ao Sistema Geodésico Brasileiro, a partir da estação RBMC de de coordenadas E m e N m, localizada em , e encontram-se representadas no sistema UTM, referenciadas ao Meridiano Central -45, tendo como DATUM SIRGAS 2000 .Todos os azimutes e distâncias, área e perímetro foram calculados no plano de projeção UTM.</p>	<p>21/2021</p>
	<p><b>PREFEITURA MUNICIPAL DE XIQUE-XIQUE</b></p>	<p><b>LOTE 22 (vinte e dois) do SETOR 02</b></p>	<p>22/2021</p>





PREFEITURA  
**XIQUE-XIQUE**  
TRABALHO SÉRIO, FUTURO CERTO.

SECRETARIA DA  
AÇÃO SOCIAL,  
TRABALHO E RENDA

<p>23</p>	<p>Filiação: Nome da Mãe: Maria Santos da Costa Nome do Pai: Amando Raimundo da Costa Endereço: residente e domiciliada na Rua 52, nº 812, Bairro Conjunto Habitacional Raul Teixeira Braga, Xique-Xique Bahia/BA.</p> <p><b>PREFEITURA MUNICIPAL DE XIQUE-XIQUE CNPJ Nº 13.880.257/0001-27 EDIFÍCIO JOSÉ PEREGRINO - PRAÇA DOM MÁXIMO, 384 - CENTRO, XIQUE-XIQUE - BA, 47400-000</b></p>	<p>localizado no Bairro Conjunto Habitacional Raul Teixeira Braga, Xique-Xique/BA, com as seguintes descrição, caracterização e confrontações: Inicia-se a descrição deste perímetro no vértice Pt0, de coordenadas N 8802086.98 m e E 750047.03 m, Datum SIRGAS 2000 com Meridiano Central -45, localizado a Rua Cinquenta e Dois, Bairro Conjunto Habitacional Raul Teixeira Braga, deste, segue confrontando com Rua Cinquenta e Dois, com os seguintes azimute plano e distância:111°11'49.55" e 16.64 m; até o vértice Pt1, de coordenadas N 8802080.97 m e E 750062.55 m; deste, segue confrontando com Lote 24.1, com os seguintes azimute plano e distância:203°10'33.70" e 20.16 m; até o vértice Pt2, de coordenadas N 8802062.43 m e E 750054.61 m; deste, segue confrontando com Lotes 49,50 e 51, com os seguintes azimute plano e distância:290°19'30.51" e 17.68 m; até o vértice Pt3, de coordenadas N 8802068.57 m e E 750038.03 m; deste, segue confrontando com Lote 22, com os seguintes azimute plano e distância:26°03'20.61" e 20.50 m; até o vértice Pt0, de coordenadas N 8802086.98 m e E 750047.03 m, encerrando esta descrição. Todas as coordenadas aqui descritas estão georreferenciadas ao Sistema Geodésico Brasileiro, a partir da estação RBMC de de coordenadas E m e N m, localizada em , e encontram-se representadas no sistema UTM, referenciadas ao Meridiano Central -45, tendo como DATUM SIRGAS 2000 .Todos os azimutes e distâncias, área e perímetro foram calculados no plano de projeção UTM.</p> <p><b>LOTE 24.1 (vinte e quatro ponto um) do SETOR 02 (dois) da QUADRA 07(sete), localizado no Bairro Conjunto Habitacional Raul Teixeira Braga, Xique-Xique/BA, com as seguintes descrição, caracterização e confrontações: Inicia-se a</b></p>	<p>24/2021</p>
-----------	---	--	----------------



PREFEITURA  
**XIQUE-XIQUE**  
TRABALHO SÉRIO, FUTURO CERTO.

SECRETARIA DA  
AÇÃO SOCIAL,  
TRABALHO E RENDA

<p>24.1</p>	<p><b>PREFEITURA MUNICIPAL DE XIQUE-XIQUE</b> <b>CNPJ Nº 13.880.257/0001-27 EDIFÍCIO JOSÉ</b> <b>PEREGRINO - PRAÇA DOM MÁXIMO, 384 -</b> <b>CENTRO, XIQUE-XIQUE - BA, 47400-000</b></p>	<p>descrição deste perímetro no vértice Pt0, de coordenadas N 8802080.93 m e E 750062.57 m, Datum SIRGAS 2000 com Meridiano Central -45, localizado a Rua Cinquenta e Dois, Bairro Conjunto Habitacional Raul Teixeira Braga, deste, segue confrontando com Rua Cinquenta e Dois, com os seguintes azimute plano e distância:108°28'25.61" e 5.89 m; até o vértice Pt1, de coordenadas N 8802079.06 m e E 750068.15 m; deste, segue confrontando com Lote 24, com os seguintes azimute plano e distância:199°50'48.32" e 20.16 m; até o vértice Pt2, de coordenadas N 8802060.10 m e E 750061.31 m; deste, segue confrontando com Lotes 48 e 49, com os seguintes azimute plano e distância:289°06'13.14" e 7.09 m; até o vértice Pt3, de coordenadas N 8802062.42 m e E 750054.61 m; deste, segue confrontando com Lote 23, com os seguintes azimute plano e distância:23°15'39.37" e 20.15 m; até o vértice Pt0, de coordenadas N 8802080.93 m e E 750062.57 m, encerrando esta descrição. Todas as coordenadas aqui descritas estão georreferenciadas ao Sistema Geodésico Brasileiro, a partir da estação RBMC de de coordenadas E m e N m, localizada em , e encontram-se representadas no sistema UTM, referenciadas ao Meridiano Central -45, tendo como DATUM SIRGAS 2000 .Todos os azimutes e distâncias, área e perímetro foram calculados no plano de projeção UTM.</p>	<p>24/2021</p>
<p>24</p>		<p><b>LOTE 24 (vinte e quatro) do SETOR 02 (dois) da QUADRA 07(sete)</b>, localizado no Bairro Conjunto Habitacional Raul Teixeira Braga, Xique-Xique/BA, com as seguintes descrição, caracterização e confrontações: Inicia-se a descrição deste perímetro no vértice Pt0, de coordenadas N 8802079.07 m e E 750068.17 m, Datum SIRGAS 2000 com Meridiano Central -</p>	



PREFEITURA  
**XIQUE-XIQUE**  
TRABALHO SÉRIO, FUTURO CERTO.

SECRETARIA DA  
AÇÃO SOCIAL,  
TRABALHO E RENDA

25	<p><b>PREFEITURA MUNICIPAL DE XIQUE-XIQUE</b> <b>CNPJ Nº 13.880.257/0001-27 EDIFÍCIO JOSÉ</b> <b>PEREGRINO - PRAÇA DOM MÁXIMO, 384 -</b> <b>CENTRO, XIQUE-XIQUE - BA, 47400-000</b></p>	<p>45, localizado a Rua Cinquenta e Dois, Bairro Conjunto Habitacional Raul Teixeira Braga, deste, segue confrontando com Rua Cinquenta e Dois, com os seguintes azimute plano e distância:106°12'54.90" e 5.55 m; até o vértice Pt1, de coordenadas N 8802077.52 m e E 750073.50 m; deste, segue confrontando com Lote 25, com os seguintes azimute plano e distância:196°11'48.87" e 20.34 m; até o vértice Pt2, de coordenadas N 8802057.99 m e E 750067.82 m; deste, segue confrontando com Lotes 27 e 28, com os seguintes azimute plano e distância:287°57'47.95" e 6.85 m; até o vértice Pt3, de coordenadas N 8802060.10 m e E 750061.31 m; deste, segue confrontando com Lote 24.1, com os seguintes azimute plano e distância:19°53'3.42" e 20.17 m; até o vértice Pt0, de coordenadas N 8802079.07 m e E 750068.17 m, encerrando esta descrição. Todas as coordenadas aqui descritas estão georreferenciadas ao Sistema Geodésico Brasileiro, a partir da estação RBMC de de coordenadas E m e N m, localizada em , e encontram-se representadas no sistema UTM, referenciadas ao Meridiano Central -45, tendo como DATUM SIRGAS 2000 .Todos os azimutes e distâncias, área e perímetro foram calculados no plano de projeção UTM.</p> <p><b>LOTE 25 (vinte e cinco) do SETOR 02 (dois) da QUADRA 07(sete),</b> localizado no Bairro Conjunto Habitacional Raul Teixeira Braga, Xique-Xique/BA, com as seguintes descrição, caracterização e confrontações: Inicia-se a descrição deste perímetro no vértice Pt0, de coordenadas N 8802077.49 m e E 750073.51 m, Datum SIRGAS 2000 com Meridiano Central - 45, localizado a Rua Cinquenta e Dois, Bairro Conjunto Habitacional Raul Teixeira Braga, Código INCRA ; deste,</p>	25/2021
----	---	--	---------



PREFEITURA  
**XIQUE-XIQUE**  
TRABALHO SÉRIO, FUTURO CERTO.

SECRETARIA DA  
AÇÃO SOCIAL,  
TRABALHO E RENDA

26	<p><b>PREFEITURA MUNICIPAL DE XIQUE-XIQUE CNPJ Nº 13.880.257/0001-27 EDIFÍCIO JOSÉ PEREGRINO - PRAÇA DOM MÁXIMO, 384 - CENTRO, XIQUE-XIQUE - BA, 47400-000</b></p>	<p>segue confrontando com Rua Cinquenta e Dois, com os seguintes azimute plano e distância:109°18'38.80" e 5.19 m; até o vértice Pt1, de coordenadas N 8802075.78 m e E 750078.41 m; deste, segue confrontando com Lote 26, com os seguintes azimute plano e distância:194°19'47.10" e 20.23 m; até o vértice Pt2, de coordenadas N 8802056.18 m e E 750073.40 m; deste, segue confrontando com Lote 47, com os seguintes azimute plano e distância:287°53'9.08" e 5.86 m; até o vértice Pt3, de coordenadas N 8802057.97 m e E 750067.83 m; deste, segue confrontando com Lote 24, com os seguintes azimute plano e distância:16°12'55.85" e 20.33 m; até o vértice Pt0, de coordenadas N 8802077.49 m e E 750073.51 m, encerrando esta descrição. Todas as coordenadas aqui descritas estão georreferenciadas ao Sistema Geodésico Brasileiro, a partir da estação RBMC de de coordenadas E m e N m, localizada em , e encontram-se representadas no sistema UTM, referenciadas ao Meridiano Central -45, tendo como DATUM SIRGAS 2000 .Todos os azimutes e distâncias, área e perímetro foram calculados no plano de projeção UTM.</p> <p><b>LOTE 26 (vinte e seis) do SETOR 02 (dois) da QUADRA 07(sete)</b>, localizado no Bairro Conjunto Habitacional Raul Teixeira Braga, Xique-Xique/BA, com as seguintes descrição, caracterização e confrontações: Inicia-se a descrição deste perímetro no vértice Pt0, de coordenadas N 8802075.74 m e E 750078.43 m, Datum SIRGAS 2000 com Meridiano Central - 45, localizado a Rua Cinquenta e Dois, Bairro Conjunto Habitacional Raul Teixeira Braga, deste, segue confrontando com Rua Cinquenta e Dois, com os seguintes azimute plano e distância:107°21'24.40" e 37.53 m; até o</p>	26/2021
----	--	---	---------





PREFEITURA  
**XIQUE-XIQUE**  
TRABALHO SÉRIO, FUTURO CERTO.

SECRETARIA DA  
AÇÃO SOCIAL,  
TRABALHO E RENDA

27	<p><b>VÂNIA SOUZA FRANCELINO</b>, brasileira, solteira, maior, pescadora, RG 08.864.591-68-SSP/BA, CPF/MF nº 000.345.775-30; Filiação: Nome da Mãe: Luiza Francelina Nome do Pai: Miguel Arcanjo de Souza Endereço: residente e domiciliada na Rua 52, nº 402, Bairro Conjunto Habitacional Raul Teixeira Braga, Xique-Xique Bahia/BA.</p>	<p>vértice Pt1, de coordenadas N 8802064.54 m e E 750114.25 m; deste, segue confrontando com Lote 27, com os seguintes azimute plano e distância:197°40'29.18" e 20.81 m; até o vértice Pt2, de coordenadas N 8802044.71 m e E 750107.93 m; deste, segue confrontando com Lote 43,44,45 e 46, com os seguintes azimute plano e distância:288°48'14.04" e 36.37 m; até o vértice Pt3, de coordenadas N 8802056.44 m e E 750073.50 m; deste, segue confrontando com Lote 25, com os seguintes azimute plano e distância:14°18'45.13" e 19.92 m; até o vértice Pt0, de coordenadas N 8802075.74 m e E 750078.43 m, encerrando esta descrição. Todas as coordenadas aqui descritas estão georreferenciadas ao Sistema Geodésico Brasileiro, a partir da estação RBMC de de coordenadas E m e N m, localizada em , e encontram-se representadas no sistema UTM, referenciadas ao Meridiano Central -45, tendo como DATUM SIRGAS 2000 .Todos os azimutes e distâncias, área e perímetro foram calculados no plano de projeção UTM.</p> <p><b>LOTE 27 (vinte e sete) do SETOR 02 (dois) da QUADRA 07(sete)</b>, Área: 125.19 m<sup>2</sup>, Perímetro : 53.72 m localizado no Bairro Conjunto Habitacional Raul Teixeira Braga, Xique-Xique/BA, com as seguintes descrição, caracterização e confrontações: Inicia-se a descrição deste perímetro no vértice Pt0, de coordenadas N 8802064.51 m e E 750114.25 m, Datum SIRGAS 2000 com Meridiano Central -45, localizado a Rua Cinquenta e Dois, Bairro Conjunto Habitacional Raul Teixeira Braga, deste, segue confrontando com Rua Cinquenta e Dois, com os seguintes azimute plano e distância:107°52'16.71" e 5.95 m; até o vértice Pt1, de coordenadas N 8802062.68</p>	27/2021
----	--	---	---------



PREFEITURA  
**XIQUE-XIQUE**  
TRABALHO SÉRIO, FUTURO CERTO.

SECRETARIA DA  
AÇÃO SOCIAL,  
TRABALHO E RENDA

28	<p><b>PREFEITURA MUNICIPAL DE XIQUE-XIQUE CNPJ Nº 13.880.257/0001-27 EDIFÍCIO JOSÉ PEREGRINO - PRAÇA DOM MÁXIMO, 384 - CENTRO, XIQUE-XIQUE - BA, 47400-000</b></p>	<p>m e E 750119.91 m; deste, segue confrontando com Lote 28, com os seguintes azimute plano e distância:197°19'8.77" e 20.95 m; até o vértice Pt2, de coordenadas N 8802042.68 m e E 750113.68 m; deste, segue confrontando com Lotes 42 e 43, com os seguintes azimute plano e distância:289°26'43.12" e 6.06 m; até o vértice Pt3, de coordenadas N 8802044.70 m e E 750107.96 m; deste, segue confrontando com Lote 26, com os seguintes azimute plano e distância:17°37'23.23" e 20.78 m; até o vértice Pt0, de coordenadas N 8802064.51 m e E 750114.25 m, encerrando esta descrição. Todas as coordenadas aqui descritas estão georreferenciadas ao Sistema Geodésico Brasileiro, a partir da estação RBMC de de coordenadas E m e N m, localizada em , e encontram-se representadas no sistema UTM, referenciadas ao Meridiano Central -45, tendo como DATUM SIRGAS 2000 .Todos os azimutes e distâncias, área e perímetro foram calculados no plano de projeção UTM.</p> <p><b>LOTE 28 (vinte e oito) do SETOR 02 (dois) da QUADRA 07(sete), localizado no Bairro Conjunto Habitacional Raul Teixeira Braga, Xique-Xique/BA, com as seguintes descrição, caracterização e confrontações: Inicia-se a descrição deste perímetro no vértice Pt0, de coordenadas N 8802062.65 m e E 750119.92 m, Datum SIRGAS 2000 com Meridiano Central - 45, localizado a Rua Cinquenta e Dois, Bairro Conjunto Habitacional Raul Teixeira Braga, deste, segue confrontando com Rua Cinquenta e Dois, com os seguintes azimute plano e distância:107°22'56.19" e 14.57 m; até o vértice Pt1, de coordenadas N 8802058.30 m e E 750133.83 m; deste, segue confrontando com Lote 29, com os seguintes azimute plano e distância:197°32'39.32" e 20.72 m; até o</b></p>	28/2021
----	--	---	---------



PREFEITURA  
**XIQUE-XIQUE**  
TRABALHO SÉRIO, FUTURO CERTO.

SECRETARIA DA  
AÇÃO SOCIAL,  
TRABALHO E RENDA

<p>29</p>	<p><b>MARIA SANTANA DA COSTA SANTOS</b>, brasileira, solteira, maior, lavradora, RG 04.989.736-76- SSP/BA, CPF/MF nº 485.481.625-20; Filiação: Nome da Mãe: Ormezina Geralda da Costa Nome do Pai: ----- Endereço: residente e domiciliada na Rua 52, nº 512, Bairro Conjunto Habitacional Raul Teixeira Braga, Xique-Xique Bahia/BA.</p>	<p>vértice Pt2, de coordenadas N 8802038.55 m e E 750127.58 m; deste, segue confrontando com Lote 40, com os seguintes azimute plano e distância: 291°47'10.39" e 3.50 m; até o vértice Pt3, de coordenadas N 8802039.84 m e E 750124.34 m; deste, segue confrontando com Lotes 41 e 42, com os seguintes azimute plano e distância: 289°09'20.26" e 11.00 m; até o vértice Pt4, de coordenadas N 8802043.45 m e E 750113.95 m; deste, segue confrontando com Lote 27, com os seguintes azimute plano e distância: 17°16'30.09" e 20.11 m; até o vértice Pt0, de coordenadas N 8802062.65 m e E 750119.92 m, encerrando esta descrição. Todas as coordenadas aqui descritas estão georreferenciadas ao Sistema Geodésico Brasileiro, a partir da estação RBMC de de coordenadas E m e N m, localizada em , e encontram-se representadas no sistema UTM, referenciadas ao Meridiano Central -45, tendo como DATUM SIRGAS 2000 .Todos os azimutes e distâncias, área e perímetro foram calculados no plano de projeção UTM.</p> <p><b>LOTE 29 (vinte e nove) do SETOR 02 (dois) da QUADRA 07(sete)</b>, Área: 213.15 m<sup>2</sup>, Perímetro : 62.51 m localizado no Bairro Conjunto Habitacional Raul Teixeira Braga, Xique-Xique/BA, com as seguintes descrição, caracterização e confrontações: Inicia-se a descrição deste perímetro no vértice Pt0, de coordenadas N 8802058.27 m e E 750133.84 m, Datum SIRGAS 2000 com Meridiano Central -45, localizado a Rua Cinquenta e Dois, Bairro Conjunto Habitacional Raul Teixeira Braga, deste, segue confrontando com Rua Cinquenta e Dois, com os seguintes azimute plano e distância: 106°49'32.81" e 10.46 m; até o vértice Pt1, de coordenadas N 8802055.24 m e E 750143.85 m; deste, segue confrontando com Lote 30, com os seguintes azimute plano e distância: 199°36'40.24" e 21.67 m; até o vértice Pt2, de coordenadas N 8802034.83</p>	<p>29/2021</p>
-----------	---	--	----------------



PREFEITURA  
**XIQUE-XIQUE**  
TRABALHO SÉRIO, FUTURO CERTO.

SECRETARIA DA  
AÇÃO SOCIAL,  
TRABALHO E RENDA

30	<p><b>PREFEITURA MUNICIPAL DE XIQUE-XIQUE CNPJ Nº 13.880.257/0001-27 EDIFÍCIO JOSÉ PEREGRINO - PRAÇA DOM MÁXIMO, 384 - CENTRO, XIQUE-XIQUE - BA, 47400-000</b></p>	<p>m e E 750136.58 m; deste, segue confrontando com Lotes 39 e 40, com os seguintes azimute plano e distância: 292°28'13.63" e 9.71 m; até o vértice Pt3, de coordenadas N 8802038.54 m e E 750127.60 m; deste, segue confrontando com Lote 28, com os seguintes azimute plano e distância: 17°32'49.97" e 20.69 m; até o vértice Pt0, de coordenadas N 8802058.27 m e E 750133.84 m, encerrando esta descrição. Todas as coordenadas aqui descritas estão georreferenciadas ao Sistema Geodésico Brasileiro, a partir da estação RBMC de coordenadas E m e N m, localizada em , e encontram-se representadas no sistema UTM, referenciadas ao Meridiano Central -45, tendo como DATUM SIRGAS 2000 .Todos os azimutes e distâncias, área e perímetro foram calculados no plano de projeção UTM.</p> <p><b>LOTE 30 (trinta) do SETOR 02 (dois)</b> da <b>QUADRA 07 (sete)</b>, localizado no Bairro Conjunto Habitacional Raul Teixeira Braga, Xique-Xique/BA, com as seguintes descrição, caracterização e confrontações: Inicia-se a descrição deste perímetro no vértice Pt0, de coordenadas N 8802057.18 m e E 750144.59 m, Datum SIRGAS 2000 com Meridiano Central -45, localizado a Rua Cinquenta e Dois, Bairro Conjunto Habitacional Raul Teixeira Braga, deste, segue confrontando com Rua Cinquenta e Dois, com os seguintes azimute plano e distância: 109°12'6.26" e 5.22 m; até o vértice Pt1, de coordenadas N 8802055.46 m e E 750149.52 m; deste, segue confrontando com Lote 31, com os seguintes azimute plano e distância: 198°48'29.68" e 23.96 m; até o vértice Pt2, de coordenadas N 8802032.78 m e E 750141.79 m; deste, segue confrontando com Lote 39, com os seguintes azimute plano e distância: 291°43'35.53" e 5.58 m; até o</p>	30/2021
----	--	--	---------



PREFEITURA  
**XIQUE-XIQUE**  
TRABALHO SÉRIO, FUTURO CERTO.

SECRETARIA DA  
AÇÃO SOCIAL,  
TRABALHO E RENDA

<p>31</p>	<p><b>MARCOS CARLOS DO NASCIMENTO</b>, brasileiro, solteiro, maior, pescador, RG 22.360.647-21- SSP/BA, CPF/MF nº 094.012.385-10; Filiação: Nome da Mãe: Eliane Carlos do Nascimento Nome do Pai: ----- Endereço: residente e domiciliado na Rua 52, nº 510, Bairro Conjunto Habitacional Raul Teixeira Braga, Xique-Xique Bahia/BA.</p>	<p>vértice Pt3, de coordenadas N 8802034.85 m e E 750136.61 m; deste, segue confrontando com Lote 29, com os seguintes azimute plano e distância:19°40'27.14" e 23.72 m; até o vértice Pt0, de coordenadas N 8802057.18 m e E 750144.59 m, encerrando esta descrição. Todas as coordenadas aqui descritas estão georreferenciadas ao Sistema Geodésico Brasileiro, a partir da estação RBMC de de coordenadas E m e N m, localizada em , e encontram-se representadas no sistema UTM, referenciadas ao Meridiano Central -45, tendo como DATUM SIRGAS 2000 .Todos os azimutes e distâncias, área e perímetro foram calculados no plano de projeção UTM.</p> <p><b>LOTE 31 (trinta e um) do SETOR 02 (dois) da QUADRA 07(sete)</b>, Área: 122.96 m<sup>2</sup>, Perímetro : 58.49 m localizado no Bairro Conjunto Habitacional Raul Teixeira Braga, Xique-Xique/BA, com as seguintes descrição, caracterização e confrontações: Inicia-se a descrição deste perímetro no vértice Pt0, de coordenadas N 8802055.51 m e E 750149.55 m, Datum SIRGAS 2000 com Meridiano Central -45, localizado a Rua Cinquenta e Dois, Bairro Conjunto Habitacional Raul Teixeira Braga,deste, segue confrontando com Rua Cinquenta e Dois, com os seguintes azimute plano e distância:108°57'15.62" e 5.48 m; até o vértice Pt1, de coordenadas N 8802053.73 m e E 750154.73 m; deste, segue confrontando com Lote 32, com os seguintes azimute plano e distância:200°36'10.10" e 24.31 m; até o vértice Pt2, de coordenadas N 8802030.98 m e E 750146.18 m; deste, segue confrontando com Lote 38, com os seguintes azimute plano e distância:292°49'21.12" e 2.13 m; até o vértice Pt3, de coordenadas N 8802031.80</p>	<p>31/2021</p>
-----------	--	---	----------------



PREFEITURA  
**XIQUE-XIQUE**  
TRABALHO SÉRIO, FUTURO CERTO.

SECRETARIA DA  
AÇÃO SOCIAL,  
TRABALHO E RENDA

32	<p><b>PREFEITURA MUNICIPAL DE XIQUE-XIQUE</b> <b>CNPJ Nº 13.880.257/0001-27 EDIFÍCIO JOSÉ</b> <b>PEREGRINO - PRAÇA DOM MÁXIMO, 384 -</b> <b>CENTRO, XIQUE-XIQUE - BA, 47400-000</b></p>	<p>m e E 750144.22 m; deste, segue confrontando com Lote 39, com os seguintes azimute plano e distância:292°01'17.53" e 2.59 m; até o vértice Pt4, de coordenadas N 8802032.78 m e E 750141.81 m; deste, segue confrontando com Lote 30, com os seguintes azimute plano e distância:18°47'38.27" e 24.02 m; até o vértice Pt0, de coordenadas N 8802055.51 m e E 750149.55 m, encerrando esta descrição. Todas as coordenadas aqui descritas estão georreferenciadas ao Sistema Geodésico Brasileiro, a partir da estação RBMC de de coordenadas E m e N m, localizada em , e encontram-se representadas no sistema UTM, referenciadas ao Meridiano Central -45, tendo como DATUM SIRGAS 2000 .Todos os azimutes e distâncias, área e perímetro foram calculados no plano de projeção UTM.</p> <p><b>LOTE 32 (trinta e dois) do SETOR 02 (dois) da QUADRA 07(sete), localizado no Bairro Conjunto Habitacional Raul Teixeira Braga, Xique-Xique/BA, com as seguintes descrição, caracterização e confrontações: Inicia-se a descrição deste perímetro no vértice Pt0, de coordenadas N 8802053.85 m e E 750154.79 m, Datum SIRGAS 2000 com Meridiano Central - 45, localizado a Rua Cinquenta e Dois, Bairro Conjunto Habitacional Raul Teixeira Braga, deste, segue confrontando com Rua Cinquenta e Dois, com os seguintes azimute plano e distância:107°14'10.48" e 6.01 m; até o vértice Pt1, de coordenadas N 8802052.07 m e E 750160.53 m; deste, segue confrontando com Lote 33, com os seguintes azimute plano e distância:200°53'43.70" e 24.51 m; até o vértice Pt2, de coordenadas N 8802029.17 m e E 750151.79 m; deste, segue confrontando com Lotes 37 e 38, com os seguintes azimute plano e distância:287°51'0.17" e 5.89 m; até o vértice Pt3, de coordenadas N 8802030.98 m e E 750146.18 m; deste, segue confrontando com Lote 31, com os seguintes azimute plano e distância:20°37'42.08" e 24.44 m; até o</b></p>	32/2021
----	---	--	---------



PREFEITURA  
**XIQUE-XIQUE**  
TRABALHO SÉRIO, FUTURO CERTO.

SECRETARIA DA  
AÇÃO SOCIAL,  
TRABALHO E RENDA

33	<p><b>CLAUDENICE DA COSTA SOUZA</b>, brasileira, solteira, maior, lavradora, RG 20.254.501-68-SSP/BA, CPF/MF nº 066.804.495-02; Filiação: Nome da Mãe: Valdenice Geralda da Costa Nome do Pai: Claudio Roberto Caitano de Souza Endereço: residente e domiciliada na Rua 52, nº 300, Bairro Conjunto Habitacional Raul Teixeira Braga, Xique-Xique Bahia/BA.</p>	<p>vértice Pt0, de coordenadas N 8802053.85 m e E 750154.79 m, encerrando esta descrição. Todas as coordenadas aqui descritas estão georreferenciadas ao Sistema Geodésico Brasileiro, a partir da estação RBMC de de coordenadas E m e N m, localizada em , e encontram-se representadas no sistema UTM, referenciadas ao Meridiano Central -45, tendo como DATUM SIRGAS 2000 .Todos os azimutes e distâncias, área e perímetro foram calculados no plano de projeção UTM.</p> <p><b>LOTE 33 (trinta e três) do SETOR 02 (dois) da QUADRA 07(sete)</b>, Área: 149.38 m<sup>2</sup>, Perímetro : 61.09 m localizado no Bairro Conjunto Habitacional Raul Teixeira Braga, Xique-Xique/BA, com as seguintes descrição, caracterização e confrontações: Inicia-se a descrição deste perímetro no vértice Pt0, de coordenadas N 8802052.08 m e E 750160.56 m, Datum SIRGAS 2000 com Meridiano Central -45, localizado a Rua Cinquenta e Dois, Bairro Conjunto Habitacional Raul Teixeira Braga, deste, segue confrontando com Rua Cinquenta e Dois, com os seguintes azimute plano e distância:110°27'6.59" e 6.28 m; até o vértice Pt1, de coordenadas N 8802049.88 m e E 750166.45 m; deste, segue confrontando com Lote 34, com os seguintes azimute plano e distância:201°41'39.59" e 24.34 m; até o vértice Pt2, de coordenadas N 8802027.26 m e E 750157.45 m; deste, segue confrontando com Lotes 36 e 37, com os seguintes azimute plano e distância:288°35'7.83" e 5.96 m; até o vértice Pt3, de coordenadas N 8802029.16 m e E 750151.81 m; deste, segue confrontando com Lote 32, com os seguintes azimute plano e distância:20°55'5.94" e 24.53 m; até o vértice Pt0, de coordenadas N 8802052.08</p>	33/2021
----	--	---	---------



PREFEITURA  
**XIQUE-XIQUE**  
TRABALHO SÉRIO, FUTURO CERTO.

SECRETARIA DA  
AÇÃO SOCIAL,  
TRABALHO E RENDA

34	<p><b>PREFEITURA MUNICIPAL DE XIQUE-XIQUE</b> CNPJ Nº 13.880.257/0001-27 EDIFÍCIO JOSÉ PEREGRINO - PRAÇA DOM MÁXIMO, 384 - CENTRO, XIQUE-XIQUE - BA, 47400-000</p>	<p>m e E 750160.56 m, encerrando esta descrição. Todas as coordenadas aqui descritas estão georreferenciadas ao Sistema Geodésico Brasileiro, a partir da estação RBMC de de coordenadas E m e N m, localizada em , e encontram-se representadas no sistema UTM, referenciadas ao Meridiano Central -45, tendo como DATUM SIRGAS 2000 .Todos os azimutes e distâncias, área e perímetro foram calculados no plano de projeção UTM.</p> <p><b>LOTE 34 (trinta e quatro) do SETOR 02 (dois) da QUADRA 07(sete),</b> localizado no Bairro Conjunto Habitacional Raul Teixeira Braga, Xique-Xique/BA, com as seguintes descrição, caracterização e confrontações: Inicia-se a descrição deste perímetro no vértice Pt0, de coordenadas N 8802049.82 m e E 750166.45 m, Datum SIRGAS 2000 com Meridiano Central -45, localizado a Rua Cinquenta e Dois, Bairro Conjunto Habitacional Raul Teixeira Braga, deste, segue confrontando com Rua Cinquenta e Dois, com os seguintes azimute plano e distância:108°42'13.45" e 6.38 m; até o vértice Pt1, de coordenadas N 8802047.78 m e E 750172.50 m; deste, segue confrontando com Lote 35, com os seguintes azimute plano e distância:197°23'45.61" e 24.08 m; até o vértice Pt2, de coordenadas N 8802024.80 m e E 750165.30 m; deste, segue confrontando com Lote 36, com os seguintes azimute plano e distância:287°23'53.76" e 8.20 m; até o vértice Pt3, de coordenadas N 8802027.26 m e E 750157.47 m; deste, segue confrontando com Lote 33, com os seguintes azimute plano e distância:21°42'9.24" e 24.29 m; até o vértice Pt0, de coordenadas N 8802049.82 m e E 750166.45 m, encerrando esta descrição. Todas as coordenadas aqui descritas estão georreferenciadas ao Sistema Geodésico Brasileiro, a partir da</p>	34/2021
----	--	---	---------





PREFEITURA  
**XIQUE-XIQUE**  
TRABALHO SÉRIO, FUTURO CERTO.

SECRETARIA DA  
AÇÃO SOCIAL,  
TRABALHO E RENDA

35	<p><b>PREFEITURA MUNICIPAL DE XIQUE-XIQUE CNPJ Nº 13.880.257/0001-27 EDIFÍCIO JOSÉ PEREGRINO - PRAÇA DOM MÁXIMO, 384 - CENTRO, XIQUE-XIQUE - BA, 47400-000</b></p>	<p>estação RBMC de de coordenadas E m e N m, localizada em , e encontram-se representadas no sistema UTM, referenciadas ao Meridiano Central -45, tendo como DATUM SIRGAS 2000 .Todos os azimutes e distâncias, área e perímetro foram calculados no plano de projeção UTM.</p> <p><b>LOTE 35 (trinta e cinco) do SETOR 02 (dois) da QUADRA 07(sete)</b>, localizado no Bairro Conjunto Habitacional Raul Teixeira Braga, Xique-Xique/BA, com as seguintes descrição, caracterização e confrontações: Inicia-se a descrição deste perímetro no vértice Pt0, de coordenadas N 8802044.57 m e E 750171.53 m, Datum SIRGAS 2000 com Meridiano Central - 45, localizado a Rua Cinquenta e Dois, Bairro Conjunto Habitacional Raul Teixeira Braga, deste, segue confrontando com Rua Cinquenta e Dois, com os seguintes azimute plano e distância:104°35'45.05" e 3.59 m; até o vértice Pt1, de coordenadas N 8802043.66 m e E 750175.00 m; deste, segue confrontando com Transversal 05, com os seguintes azimute plano e distância:178°15'51.56" e 22.30 m; até o vértice Pt2, de coordenadas N 8802021.37 m e E 750175.68 m; deste, segue confrontando com Lote 36, com os seguintes azimute plano e distância:287°51'28.56" e 10.82 m; até o vértice Pt3, de coordenadas N 8802024.69 m e E 750165.38 m; deste, segue confrontando com Lote 34, com os seguintes azimute plano e distância:17°12'6.11" e 20.80 m; até o vértice Pt0, de coordenadas N 8802044.57 m e E 750171.53 m, encerrando esta descrição. Todas as coordenadas aqui descritas estão georreferenciadas ao Sistema Geodésico Brasileiro, a partir da estação RBMC de de coordenadas E m e N m, localizada em , e encontram-se representadas no sistema UTM,</p>	35/2021
----	--	---	---------



PREFEITURA  
**XIQUE-XIQUE**  
TRABALHO SÉRIO, FUTURO CERTO.

SECRETARIA DA  
AÇÃO SOCIAL,  
TRABALHO E RENDA

36	<p><b>PREFEITURA MUNICIPAL DE XIQUE-XIQUE CNPJ Nº 13.880.257/0001-27 EDIFÍCIO JOSÉ PEREGRINO - PRAÇA DOM MÁXIMO, 384 - CENTRO, XIQUE-XIQUE - BA, 47400-000</b></p>	<p>referenciadas ao Meridiano Central -45, tendo como DATUM SIRGAS 2000 .Todos os azimutes e distâncias, área e perímetro foram calculados no plano de projeção UTM.</p> <p><b>LOTE 36 (trinta e seis) do SETOR 02 (dois) da QUADRA 07(sete), localizado no Bairro Conjunto Habitacional Raul Teixeira Braga, Xique-Xique/BA, com as seguintes descrição, caracterização e confrontações: Inicia-se a descrição deste perímetro no vértice Pt0, de coordenadas N 8802027.96 m e E 750155.31 m, Datum SIRGAS 2000 com Meridiano Central - 45, localizado a Rua Cinquenta e Três, Bairro Conjunto Habitacional Raul Teixeira Braga, deste, segue confrontando com Lote 33, com os seguintes azimute plano e distância:107°57'7.57" e 2.26 m; até o vértice Pt1, de coordenadas N 8802027.26 m e E 750157.46 m; deste, segue confrontando com lotes 34 e 35, com os seguintes azimute plano e distância:107°56'58.07" e 18.70 m; até o vértice Pt2, de coordenadas N 8802021.50 m e E 750175.25 m; deste, segue confrontando com Transversal 05, com os seguintes azimute plano e distância:180°34'51.54" e 20.16 m; até o vértice Pt3, de coordenadas N 8802001.34 m e E 750175.05 m; deste, segue confrontando com Rua Cinquenta e Três, com os seguintes azimute plano e distância:287°18'37.60" e 28.89 m; até o vértice Pt4, de coordenadas N 8802009.93 m e E 750147.47 m; deste, segue confrontando com Lote 37, com os seguintes azimute plano e distância:23°31'39.67" e 19.66 m; até o vértice Pt0, de coordenadas N 8802027.96 m e E 750155.31 m, encerrando esta descrição. Todas as coordenadas aqui descritas estão georreferenciadas ao Sistema Geodésico Brasileiro, a partir da estação RBMC de de coordenadas E m e N m, localizada em , e encontram-se</b></p>	36/2021
----	--	--	---------



PREFEITURA  
**XIQUE-XIQUE**  
TRABALHO SÉRIO, FUTURO CERTO.

SECRETARIA DA  
AÇÃO SOCIAL,  
TRABALHO E RENDA

37	<p><b>PREFEITURA MUNICIPAL DE XIQUE-XIQUE CNPJ Nº 13.880.257/0001-27 EDIFÍCIO JOSÉ PEREGRINO - PRAÇA DOM MÁXIMO, 384 - CENTRO, XIQUE-XIQUE - BA, 47400-000</b></p>	<p>representadas no sistema UTM, referenciadas ao Meridiano Central -45, tendo como DATUM SIRGAS 2000 .Todos os azimutes e distâncias, área e perímetro foram calculados no plano de projeção UTM.</p> <p><b>LOTE 37 (trinta e sete) do SETOR 02 (dois) da QUADRA 07(sete), localizado no Bairro Conjunto Habitacional Raul Teixeira Braga, Xique-Xique/BA, com as seguintes descrição, caracterização e confrontações: Inicia-se a descrição deste perímetro no vértice Pt0, de coordenadas N 8802029.51 m e E 750150.66 m, Datum SIRGAS 2000 com Meridiano Central - 45, localizado a Rua Cinquenta e Três, Bairro Conjunto Habitacional Raul Teixeira Braga, deste, segue confrontando com Lotes 32 e 33, com os seguintes azimute plano e distância:108°22'14.61" e 4.89 m; até o vértice Pt1, de coordenadas N 8802027.97 m e E 750155.30 m; deste, segue confrontando com Lote 36, com os seguintes azimute plano e distância:203°48'21.58" e 19.94 m; até o vértice Pt2, de coordenadas N 8802009.72 m e E 750147.26 m; deste, segue confrontando com Rua Cinquenta e Três, com os seguintes azimute plano e distância:292°42'22.62" e 5.42 m; até o vértice Pt3, de coordenadas N 8802011.82 m e E 750142.26 m; deste, segue confrontando com Lote 38, com os seguintes azimute plano e distância:25°24'42.93" e 19.59 m; até o vértice Pt0, de coordenadas N 8802029.51 m e E 750150.66 m, encerrando esta descrição. Todas as coordenadas aqui descritas estão georreferenciadas ao Sistema Geodésico Brasileiro, a partir da estação RBMC de de coordenadas E m e N m, localizada em , e encontram-se representadas no sistema UTM, referenciadas ao Meridiano Central -45, tendo como DATUM SIRGAS 2000 .Todos os azimutes e distâncias, área e perímetro foram calculados no plano de projeção UTM.</b></p>	37/2021
----	--	--	---------



PREFEITURA  
**XIQUE-XIQUE**  
TRABALHO SÉRIO, FUTURO CERTO.

SECRETARIA DA  
AÇÃO SOCIAL,  
TRABALHO E RENDA

38	<p><b>JHONNEY CARVALHO SANTOS</b>, brasileiro, casado, maior, caixa, RG nº 16.394.791-04 SSP/BA, CPF/MF sob nº 064.631.125-50; Filiação: Nome da Mãe: Geni Pereira de Carvalho Nome do Pai: José Ney Silva Santos Endereço: residentes e domiciliados na Rua 53, nº S/N, Xique-Xique Bahia/BA; Cônjuge: <b>ONEIDE SANTOS MUNIZ</b>, brasileira, lavradora, RG nº 20.949.578-29 SSP/BA, CPF/MF nº 080.380.095-92, pelo regime da <b>comunhão parcial de bens, na vigência da Lei Federal nº 6.015/73.</b></p>	<p><b>LOTE 38 (trinta e oito) do SETOR 02 (dois) da QUADRA 07(sete)</b>, Área: 129.58 m<sup>2</sup>, Perímetro : 51.94 m localizado no Bairro Conjunto Habitacional Raul Teixeira Braga, Xique-Xique/BA, com as seguintes descrição, caracterização e confrontações: Inicia-se a descrição deste perímetro no vértice Pt0, de coordenadas N 8802031.79 m e E 750144.21 m, Datum SIRGAS 2000 com Meridiano Central -45, localizado a Rua Cinquenta e Três, Bairro Conjunto Habitacional Raul Teixeira Braga, deste, segue confrontando com Lote 31, com os seguintes azimute plano e distância:113°04'8.55" e 2.10 m; até o vértice Pt1, de coordenadas N 8802030.97 m e E 750146.15 m; deste, segue confrontando com Lote 32, com os seguintes azimute plano e distância:107°57'53.34" e 4.74 m; até o vértice Pt2, de coordenadas N 8802029.51 m e E 750150.65 m; deste, segue confrontando com Lote 37, com os seguintes azimute plano e distância:205°37'26.22" e 19.53 m; até o vértice Pt3, de coordenadas N 8802011.90 m e E 750142.21 m; deste, segue confrontando com Rua Cinquenta e Três, com os seguintes azimute plano e distância:295°23'45.29" e 6.70 m; até o vértice Pt4, de coordenadas N 8802014.78 m e E 750136.15 m; deste, segue confrontando com Lote 39, com os seguintes azimute plano e distância:25°20'48.50" e 18.83 m; até o vértice Pt0, de coordenadas N 8802031.79 m e E 750144.21 m, encerrando esta descrição. Todas as coordenadas aqui descritas estão georreferenciadas ao Sistema Geodésico Brasileiro, a partir da estação RBMC de de coordenadas E m e N m, localizada em , e encontram-se representadas no sistema UTM, referenciadas ao Meridiano Central -45, tendo como DATUM SIRGAS 2000</p>	38/2021
----	--	--	---------



PREFEITURA  
**XIQUE-XIQUE**  
TRABALHO SÉRIO, FUTURO CERTO.

SECRETARIA DA  
AÇÃO SOCIAL,  
TRABALHO E RENDA

39	<p><b>PREFEITURA MUNICIPAL DE XIQUE-XIQUE CNPJ Nº 13.880.257/0001-27 EDIFÍCIO JOSÉ PEREGRINO - PRAÇA DOM MÁXIMO, 384 - CENTRO, XIQUE-XIQUE - BA, 47400-000</b></p>	<p>.Todos os azimutes e distâncias, área e perímetro foram calculados no plano de projeção UTM.</p> <p><b>LOTE 39 (trinta e nove) do SETOR 02 (dois) da QUADRA 07(sete)</b>, localizado no Bairro Conjunto Habitacional Raul Teixeira Braga, Xique-Xique/BA, com as seguintes descrição, caracterização e confrontações: Inicia-se a descrição deste perímetro no vértice Pt0, de coordenadas N 8802035.97 m e E 750133.73 m, Datum SIRGAS 2000 com Meridiano Central -45, localizado a Rua Cinquenta e Três, Bairro Conjunto Habitacional Raul Teixeira Braga, deste, segue confrontando com Lotes 29,30 e 31, com os seguintes azimute plano e distância:111°42'15.93" e 11.28 m; até o vértice Pt1, de coordenadas N 8802031.80 m e E 750144.21 m; deste, segue confrontando com Lote 38, com os seguintes azimute plano e distância:205°40'23.90" e 18.78 m; até o vértice Pt2, de coordenadas N 8802014.87 m e E 750136.07 m; deste, segue confrontando com Rua Cinquenta e Três, com os seguintes azimute plano e distância:292°44'11.62" e 10.28 m; até o vértice Pt3, de coordenadas N 8802018.84 m e E 750126.59 m; deste, segue confrontando com Lote 40, com os seguintes azimute plano e distância:22°38'24.81" e 18.56 m; até o vértice Pt0, de coordenadas N 8802035.97 m e E 750133.73 m, encerrando esta descrição. Todas as coordenadas aqui descritas estão georreferenciadas ao Sistema Geodésico Brasileiro, a partir da estação RBMC de de coordenadas E m e N m, localizada em , e encontram-se representadas no sistema UTM, referenciadas ao Meridiano Central -45, tendo como DATUM SIRGAS 2000 .Todos os azimutes e distâncias, área e perímetro foram calculados no plano de projeção UTM.</p>	39/2021
----	--	---	---------



PREFEITURA  
**XIQUE-XIQUE**  
TRABALHO SÉRIO, FUTURO CERTO.

SECRETARIA DA  
AÇÃO SOCIAL,  
TRABALHO E RENDA

40	<p><b>PREFEITURA MUNICIPAL DE XIQUE-XIQUE</b> <b>CNPJ Nº 13.880.257/0001-27 EDIFÍCIO JOSÉ PEREGRINO - PRAÇA DOM MÁXIMO, 384 - CENTRO, XIQUE-XIQUE - BA, 47400-000</b></p> <p><b>JOSÉ AURI ROCHA DIAS</b>, brasileiro, casado maior, autônomo, RG nº8864580-05 SSP/BA, CPF/MF sob nº 979.027.485-87;</p>	<p><b>LOTE 40 (quarenta)</b> do <b>SETOR 02 (dois)</b> da <b>QUADRA 07(sete)</b>, localizado no Bairro Conjunto Habitacional Raul Teixeira Braga, Xique-Xique/BA, com as seguintes descrição, caracterização e confrontações: Inicia-se a descrição deste perímetro no vértice Pt0, de coordenadas N 8802039.81 m e E 750124.33 m, Datum SIRGAS 2000 com Meridiano Central -45, localizado a Rua Cinquenta e Três, Bairro Conjunto Habitacional Raul Teixeira Braga, deste, segue confrontando com Lote 28, com os seguintes azimute plano e distância:111°32'58.59" e 3.32 m; até o vértice Pt1, de coordenadas N 8802038.59 m e E 750127.42 m; deste, segue confrontando com Lote 29, com os seguintes azimute plano e distância:112°29'53.81" e 6.82 m; até o vértice Pt2, de coordenadas N 8802035.98 m e E 750133.72 m; deste, segue confrontando com Lote 39, com os seguintes azimute plano e distância:202°57'0.95" e 18.93 m; até o vértice Pt3, de coordenadas N 8802018.54 m e E 750126.34 m; deste, segue confrontando com Rua Cinquenta e Três, com os seguintes azimute plano e distância:290°14'24.33" e 9.65 m; até o vértice Pt4, de coordenadas N 8802021.88 m e E 750117.29 m; deste, segue confrontando com Lote 41, com os seguintes azimute plano e distância:21°27'6.98" e 19.26 m; até o vértice Pt0, de coordenadas N 8802039.81 m e E 750124.33 m, encerrando esta descrição. Todas as coordenadas aqui descritas estão georreferenciadas ao Sistema Geodésico Brasileiro, a partir da estação RBMC de de coordenadas E m e N m, localizada em , e encontram-se representadas no sistema UTM, referenciadas ao Meridiano Central -45, tendo como DATUM SIRGAS 2000 .Todos os azimutes e distâncias, área e perímetro foram calculados no plano de projeção UTM.</p>	40/2021
----	---	---	---------





PREFEITURA  
**XIQUE-XIQUE**  
TRABALHO SÉRIO, FUTURO CERTO.

SECRETARIA DA  
AÇÃO SOCIAL,  
TRABALHO E RENDA

42	<p><b>PREFEITURA MUNICIPAL DE XIQUE-XIQUE</b> CNPJ Nº 13.880.257/0001-27 EDIFÍCIO JOSÉ PEREGRINO - PRAÇA DOM MÁXIMO, 384 - CENTRO, XIQUE-XIQUE - BA, 47400-000</p>	<p>(dois) da <b>QUADRA 07(sete)</b>, localizado no Bairro Conjunto Habitacional Raul Teixeira Braga, Xique-Xique/BA, com as seguintes descrição, caracterização e confrontações: Inicia-se a descrição deste perímetro no vértice Pt0, de coordenadas N 8802044.45 m e E 750108.66 m, Datum SIRGAS 2000 com Meridiano Central -45, localizado a Rua Cinquenta e Três, Bairro Conjunto Habitacional Raul Teixeira Braga, deste, segue confrontando com Lote 27, com os seguintes azimute plano e distância:109°34'37.61" e 5.33 m; até o vértice Pt1, de coordenadas N 8802042.66 m e E 750113.68 m; deste, segue confrontando com Lote 27, com os seguintes azimute plano e distância:19°13'13.51" e 0,81 m; até o vértice Pt2, de coordenadas N 8802043.42 m e E 750113.95 m; deste, segue confrontando com Lote 28, com os seguintes azimute plano e distância:108°59'25.78" e 3.21 m; até o vértice Pt3, de coordenadas N 8802042.38 m e E 750116.98 m; deste, segue confrontando com Lote 41, com os seguintes azimute plano e distância:201°31'33.32" e 19.81 m; até o vértice Pt4, de coordenadas N 8802023.95 m e E 750109.72 m; deste, segue confrontando com Rua Cinquenta e Três, com os seguintes azimute plano e distância:293°08'23.02" e 7.43 m; até o vértice Pt5, de coordenadas N 8802026.87 m e E 750102.88 m; deste, segue confrontando com Lote 43, com os seguintes azimute plano e distância:18°11'17.07" e 18.51 m; até o vértice Pt0, de coordenadas N 8802044.45 m e E 750108.66 m, encerrando esta descrição. Todas as coordenadas aqui descritas estão georreferenciadas ao Sistema Geodésico Brasileiro, a partir da estação RBMC de de coordenadas E m e N m, localizada em , e encontram-se representadas no sistema UTM, referenciadas ao Meridiano Central -45, tendo como DATUM SIRGAS 2000 .Todos os azimutes e distâncias, área e perímetro foram calculados no plano de projeção UTM.</p> <p><b>LOTE 43 (quarenta e três) do SETOR 02 (dois) da QUADRA 07(sete)</b>, localizado no Bairro</p>	43/2021
----	--	---	---------





PREFEITURA  
**XIQUE-XIQUE**  
TRABALHO SÉRIO, FUTURO CERTO.

SECRETARIA DA  
AÇÃO SOCIAL,  
TRABALHO E RENDA

43	<p><b>ANA MARIA SOUZA DE JESUS</b>, brasileira solteira, maior, pescadora, RG 20.972.604-03- SSP/BA, CPF/MF nº 006.039.045-05; Filiação: Nome da Mãe: Ambrosina Nunes De Souza Nome do Pai: Alberto Gil de Brito Endereço: residente e domiciliada na Rua 53, nº 459, Bairro Conjunto Habitacional Raul Teixeira Braga, Xique-Xique Bahia/BA.</p>	<p>Conjunto Habitacional Raul Teixeira Braga, Xique-Xique/BA, com as seguintes descrição, caracterização e confrontações: Inicia-se a descrição deste perímetro no vértice Pt0, de coordenadas N 8802047.29 m e E 750100.30 m, Datum SIRGAS 2000 com Meridiano Central -45, localizado a Rua Cinquenta e Três, Bairro Conjunto Habitacional Raul Teixeira Braga, deste, segue confrontando com Lotes 26 e 27, com os seguintes azimute plano e distância: 108°48'17.10" e 8.82 m; até o vértice Pt1, de coordenadas N 8802044.45 m e E 750108.65 m; deste, segue confrontando com Lote 42, com os seguintes azimute plano e distância: 198°23'15.96" e 18.42 m; até o vértice Pt2, de coordenadas N 8802026.97 m e E 750102.84 m; deste, segue confrontando com Rua Cinquenta e Três, com os seguintes azimute plano e distância: 286°02'2.96" e 8.85 m; até o vértice Pt3, de coordenadas N 8802029.42 m e E 750094.34 m; deste, segue confrontando com Lote 44, com os seguintes azimute plano e distância: 18°26'53.01" e 18.84 m; até o vértice Pt0, de coordenadas N 8802047.29 m e E 750100.30 m, encerrando esta descrição. Todas as coordenadas aqui descritas estão georreferenciadas ao Sistema Geodésico Brasileiro, a partir da estação RBMC de de coordenadas E m e N m, localizada em , e encontram-se representadas no sistema UTM, referenciadas ao Meridiano Central -45, tendo como DATUM SIRGAS 2000 .Todos os azimutes e distâncias, área e perímetro foram calculados no plano de projeção UTM.</p> <p><b>LOTE 44 (quarenta e quatro) do SETOR 02 (dois) da QUADRA 07 (sete)</b>, Área: 153.38 m², Perímetro : 54.39 m localizado no Bairro Conjunto Habitacional Raul Teixeira Braga, Xique-Xique/BA, com as seguintes descrição, caracterização e confrontações: Inicia-se a</p>	44/2021
----	---	---	---------



PREFEITURA  
**XIQUE-XIQUE**  
TRABALHO SÉRIO, FUTURO CERTO.

SECRETARIA DA  
AÇÃO SOCIAL,  
TRABALHO E RENDA

44	<p><b>PREFEITURA MUNICIPAL DE XIQUE-XIQUE</b> CNPJ Nº 13.880.257/0001-27 EDIFÍCIO JOSÉ PEREGRINO - PRAÇA DOM MÁXIMO, 384 - CENTRO, XIQUE-XIQUE - BA, 47400-000</p>	<p>descrição deste perímetro no vértice Pt0, de coordenadas N 8802049.77 m e E 750093.05 m, Datum SIRGAS 2000 com Meridiano Central -45, localizado a Rua Cinquenta e Três, Bairro Conjunto Habitacional Raul Teixeira Braga, deste, segue confrontando com Lote 26, com os seguintes azimute plano e distância:108°31'54.41" e 7.63 m; até o vértice Pt1, de coordenadas N 8802047.34 m e E 750100.28 m; deste, segue confrontando com Lote 43, com os seguintes azimute plano e distância:198°21'56.48" e 18.87 m; até o vértice Pt2, de coordenadas N 8802029.43 m e E 750094.33 m; deste, segue confrontando com Rua Cinquenta e Três, com os seguintes azimute plano e distância:284°13'59.56" e 3.50 m; até o vértice Pt3, de coordenadas N 8802030.29 m e E 750090.94 m; deste, segue confrontando com Rua Cinquenta e Três, com os seguintes azimute plano e distância:243°30'18.49" e 0.56 m; até o vértice Pt4, de coordenadas N 8802030.04 m e E 750090.44 m; deste, segue confrontando com Rua Cinquenta e Três, com os seguintes azimute plano e distância:289°56'41.37" e 4.42 m; até o vértice Pt5, de coordenadas N 8802031.55 m e E 750086.28 m; deste, segue confrontando com Lote 45, com os seguintes azimute plano e distância:20°23'1.58" e 19.43 m; até o vértice Pt0, de coordenadas N 8802049.77 m e E 750093.05 m, encerrando esta descrição. Todas as coordenadas aqui descritas estão georreferenciadas ao Sistema Geodésico Brasileiro, a partir da estação RBMC de de coordenadas E m e N m, localizada em , e encontram-se representadas no sistema UTM, referenciadas ao Meridiano Central -45, tendo como DATUM SIRGAS 2000 .Todos os azimutes e distâncias, área e perímetro foram calculados no plano de projeção UTM.</p> <p><b>LOTE 45 (quarenta e cinco) do SETOR 02 (dois) da QUADRA 07(sete),</b> localizado no Bairro Conjunto Habitacional Raul Teixeira Braga, Xique-Xique/BA, com as seguintes descrição, caracterização e confrontações: Inicia-se a descrição</p>	45/2021
----	--	---	---------



PREFEITURA  
**XIQUE-XIQUE**  
TRABALHO SÉRIO, FUTURO CERTO.

SECRETARIA DA  
AÇÃO SOCIAL,  
TRABALHO E RENDA

45	<p><b>PREFEITURA MUNICIPAL DE XIQUE-XIQUE</b> CNPJ Nº 13.880.257/0001-27 EDIFÍCIO JOSÉ PEREGRINO - PRAÇA DOM MÁXIMO, 384 - CENTRO, XIQUE-XIQUE - BA, 47400-000</p>	<p>deste perímetro no vértice Pt0, de coordenadas N 8802053.53 m e E 750082.00 m, Datum SIRGAS 2000 com Meridiano Central -45, localizado a Rua Cinquenta e Três, Bairro Conjunto Habitacional Raul Teixeira Braga, deste, segue confrontando com Lote 26, com os seguintes azimute plano e distância:108°53'30.82" e 11.62 m; até o vértice Pt1, de coordenadas N 8802049.77 m e E 750092.99 m; deste, segue confrontando com Lote 44, com os seguintes azimute plano e distância:200°13'28.76" e 19.39 m; até o vértice Pt2, de coordenadas N 8802031.57 m e E 750086.29 m; deste, segue confrontando com Rua Cinquenta e Três, com os seguintes azimute plano e distância:287°43'16.93" e 10.91 m; até o vértice Pt3, de coordenadas N 8802034.89 m e E 750075.90 m; deste, segue confrontando com Lote 46, com os seguintes azimute plano e distância:18°07'34.20" e 19.61 m; até o vértice Pt0, de coordenadas N 8802053.53 m e E 750082.00 m, encerrando esta descrição. Todas as coordenadas aqui descritas estão georreferenciadas ao Sistema Geodésico Brasileiro, a partir da estação RBMC de de coordenadas E m e N m, localizada em , e encontram-se representadas no sistema UTM, referenciadas ao Meridiano Central -45, tendo como DATUM SIRGAS 2000 .Todos os azimutes e distâncias, área e perímetro foram calculados no plano de projeção UTM.</p> <p><b>LOTE 46 (quarenta e seis) do SETOR 02 (dois) da QUADRA 07(sete),</b> localizado no Bairro Conjunto Habitacional Raul Teixeira Braga, Xique-Xique/BA, com as seguintes descrição, caracterização e confrontações: Inicia-se a descrição deste perímetro no vértice Pt0, de coordenadas N 8802056.42 m e E</p>	46/2021
----	--	---	---------



PREFEITURA  
**XIQUE-XIQUE**  
TRABALHO SÉRIO, FUTURO CERTO.

SECRETARIA DA  
AÇÃO SOCIAL,  
TRABALHO E RENDA

46	<p><b>JANETE FLORÊNCIO DOS SANTOS</b>, brasileira, casada, maior, professora, RG nº 12.648.072-95 SSP/BA, CPF nº 004.826.685-90; Filiação: Nome da Mãe: Gildete Florêncio dos Santos Nome do Pai: Gerônimo Manoel dos Santos. Endereço: residentes e domiciliados na Rua 53, nº 425, Bairro Conjunto Habitacional Raul Teixeira Braga, Xique-Xique Bahia/BA; Cônjuge: <b>JOSE COELHO DA SILVA FILHO</b>, brasileiro, lavrador, RG nº 39.455.492-9 SSP/SP, CPF nº 031.742.865-90 pelo regime da <b>comunhão parcial de bens, na vigência da Lei Federal nº 6.015/73.</b></p>	<p>750073.50 m, Datum SIRGAS 2000 com Meridiano Central -45, localizado a Rua Cinquenta e Três, Bairro Conjunto Habitacional Raul Teixeira Braga, deste, segue confrontando com Lote 26, com os seguintes azimute plano e distância: 108°44'57.15" e 8.96 m; até o vértice Pt1, de coordenadas N 8802053.53 m e E 750081.98 m; deste, segue confrontando com Lote 45, com os seguintes azimute plano e distância: 198°04'14.66" e 19.73 m; até o vértice Pt2, de coordenadas N 8802034.78 m e E 750075.86 m; deste, segue confrontando com Rua Cinquenta e Três, com os seguintes azimute plano e distância: 288°27'23.54" e 9.62 m; até o vértice Pt3, de coordenadas N 8802037.82 m e E 750066.74 m; deste, segue confrontando com Lote 47, com os seguintes azimute plano e distância: 19°58'13.13" e 19.78 m; até o vértice Pt0, de coordenadas N 8802056.42 m e E 750073.50 m, encerrando esta descrição. Todas as coordenadas aqui descritas estão georreferenciadas ao Sistema Geodésico Brasileiro, a partir da estação RBMC de de coordenadas E m e N m, localizada em , e encontram-se representadas no sistema UTM, referenciadas ao Meridiano Central -45, tendo como DATUM SIRGAS 2000 .Todos os azimutes e distâncias, área e perímetro foram calculados no plano de projeção UTM.</p> <p><b>LOTE 47 (quarenta e sete) do SETOR 02 (dois) da QUADRA 07(sete)</b>, Área: 136.54 m², Perímetro : 52.96 m localizado no Bairro Conjunto Habitacional Raul Teixeira Braga, Xique-Xique/BA, com as seguintes descrição, caracterização e confrontações: Inicia-se a descrição deste perímetro no vértice Pt0, de coordenadas N 8802058.25 m e E 750066.94 m, Datum SIRGAS 2000</p>	46/2021
----	---	---	---------



PREFEITURA  
**XIQUE-XIQUE**  
TRABALHO SÉRIO, FUTURO CERTO.

SECRETARIA DA  
AÇÃO SOCIAL,  
TRABALHO E RENDA

47	<p><b>PREFEITURA MUNICIPAL DE XIQUE-XIQUE</b> CNPJ Nº 13.880.257/0001-27 EDIFÍCIO JOSÉ PEREGRINO - PRAÇA DOM MÁXIMO, 384 - CENTRO, XIQUE-XIQUE - BA, 47400-000</p>	<p>com Meridiano Central -45, localizado a Rua Cinquenta e Três, Bairro Conjunto Habitacional Raul Teixeira Braga, deste, segue confrontando com Lotes 24 e 25, com os seguintes azimute plano e distância:107°50'20.59" e 6.78 m; até o vértice Pt1, de coordenadas N 8802056.17 m e E 750073.40 m; deste, segue confrontando com Lote 46, com os seguintes azimute plano e distância:199°57'33.15" e 19.45 m; até o vértice Pt2, de coordenadas N 8802037.89 m e E 750066.76 m; deste, segue confrontando com Rua Cinquenta e Três, com os seguintes azimute plano e distância:287°54'42.12" e 7.28 m; até o vértice Pt3, de coordenadas N 8802040.13 m e E 750059.84 m; deste, segue confrontando com Lote 48, com os seguintes azimute plano e distância:21°24'18.25" e 19.47 m; até o vértice Pt0, de coordenadas N 8802058.25 m e E 750066.94 m, encerrando esta descrição. Todas as coordenadas aqui descritas estão georreferenciadas ao Sistema Geodésico Brasileiro, a partir da estação RBMC de de coordenadas E m e N m, localizada em , e encontram-se representadas no sistema UTM, referenciadas ao Meridiano Central -45, tendo como DATUM SIRGAS 2000 .Todos os azimutes e distâncias, área e perímetro foram calculados no plano de projeção UTM.</p> <p><b>LOTE 48 (quarenta e oito) do SETOR 02 (dois) da QUADRA 07(sete)</b>, localizado no Bairro Conjunto Habitacional Raul Teixeira Braga, Xique-Xique/BA, com as seguintes descrição, caracterização e confrontações: Inicia-se a descrição deste perímetro no vértice Pt0, de coordenadas N 8802060.37 m e E 750060.50 m, Datum SIRGAS 2000 com Meridiano Central -45, localizado a Rua Cinquenta e Três, Bairro Conjunto Habitacional Raul Teixeira Braga, deste, segue confrontando com Lote 24.1, com os seguintes azimute plano e distância:108°45'45.19" e 0.85 m; até o vértice Pt1, de coordenadas N 8802060.10 m e E 750061.31 m; deste, segue confrontando com</p>	48/2021
----	--	---	---------



PREFEITURA  
**XIQUE-XIQUE**  
TRABALHO SÉRIO, FUTURO CERTO.

SECRETARIA DA  
AÇÃO SOCIAL,  
TRABALHO E RENDA

48	<p><b>PREFEITURA MUNICIPAL DE XIQUE-XIQUE</b> <b>CNPJ Nº 13.880.257/0001-27 EDIFÍCIO JOSÉ PEREGRINO - PRAÇA DOM MÁXIMO, 384 - CENTRO, XIQUE-XIQUE - BA, 47400-000</b></p>	<p>Lote 24, com os seguintes azimute plano e distância:108°16'30.72" e 5.90 m; até o vértice Pt2, de coordenadas N 8802058.25 m e E 750066.90 m; deste, segue confrontando com Lote 47, com os seguintes azimute plano e distância:201°20'8.94" e 19.42 m; até o vértice Pt3, de coordenadas N 8802040.17 m e E 750059.84 m; deste, segue confrontando com Rua Cinquenta e Três, com os seguintes azimute plano e distância:288°46'25.54" e 1.02 m; até o vértice Pt4, de coordenadas N 8802040.50 m e E 750058.87 m; deste, segue confrontando com Rua Cinquenta e Três, com os seguintes azimute plano e distância:212°54'2.55" e 0.50 m; até o vértice Pt5, de coordenadas N 8802040.08 m e E 750058.60 m; deste, segue confrontando com Rua Cinquenta e Três, com os seguintes azimute plano e distância:289°27'48.27" e 7.00 m; até o vértice Pt6, de coordenadas N 8802042.41 m e E 750052.00 m; deste, segue confrontando com Lote 49, com os seguintes azimute plano e distância:25°18'47.32" e 19.88 m; até o vértice Pt0, de coordenadas N 8802060.37 m e E 750060.50 m, encerrando esta descrição. Todas as coordenadas aqui descritas estão georreferenciadas ao Sistema Geodésico Brasileiro, a partir da estação RBMC de de coordenadas E m e N m, localizada em , e encontram-se representadas no sistema UTM, referenciadas ao Meridiano Central -45, tendo como DATUM SIRGAS 2000 .Todos os azimutes e distâncias, área e perímetro foram calculados no plano de projeção UTM.</p> <p><b>LOTE 49 (quarenta e nove) do SETOR 02 (dois) da QUADRA 07(sete), localizado no Bairro Conjunto Habitacional Raul Teixeira Braga, Xique-Xique/BA, com as seguintes descrição, caracterização e confrontações: Inicia-se a descrição deste perímetro no vértice Pt0, de coordenadas N 8802063.16 m e E 750052.46 m, Datum SIRGAS 2000 com Meridiano Central -45, localizado a Rua Cinquenta e Três, Bairro Conjunto Habitacional Raul Teixeira Braga, deste, segue confrontando com Lotes 23 e 24.1, com os seguintes</b></p>	49/2021
49			



PREFEITURA  
**XIQUE-XIQUE**  
TRABALHO SÉRIO, FUTURO CERTO.

SECRETARIA DA  
AÇÃO SOCIAL,  
TRABALHO E RENDA

50	<p><b>PREFEITURA MUNICIPAL DE XIQUE-XIQUE CNPJ Nº 13.880.257/0001-27 EDIFÍCIO JOSÉ PEREGRINO - PRAÇA DOM MÁXIMO, 384 - CENTRO, XIQUE-XIQUE - BA, 47400-000</b></p>	<p>azimute plano e distância:109°09'10.28" e 8.51 m; até o vértice Pt1, de coordenadas N 8802060.37 m e E 750060.49 m; deste, segue confrontando com Lote 48, com os seguintes azimute plano e distância:205°21'51.25" e 20.08 m; até o vértice Pt2, de coordenadas N 8802042.22 m e E 750051.89 m; deste, segue confrontando com Rua Cinquenta e Três, com os seguintes azimute plano e distância:292°11'21.06" e 7.58 m; até o vértice Pt3, de coordenadas N 8802045.09 m e E 750044.87 m; deste, segue confrontando com Lote 50, com os seguintes azimute plano e distância:22°45'35.56" e 19.60 m; até o vértice Pt0, de coordenadas N 8802063.16 m e E 750052.46 m, encerrando esta descrição. Todas as coordenadas aqui descritas estão georreferenciadas ao Sistema Geodésico Brasileiro, a partir da estação RBMC de de coordenadas E m e N m, localizada em , e encontram-se representadas no sistema UTM, referenciadas ao Meridiano Central -45, tendo como DATUM SIRGAS 2000 .Todos os azimutes e distâncias, área e perímetro foram calculados no plano de projeção UTM.</p> <p><b>LOTE 50 (cinquenta) do SETOR 02 (dois) da QUADRA 07 (sete),</b> localizado no Bairro Conjunto Habitacional Raul Teixeira Braga, Xique-Xique/BA, com as seguintes descrição, caracterização e confrontações: Inicia-se a descrição deste perímetro no vértice Pt0, de coordenadas N 8802065.65 m e E 750045.81 m, Datum SIRGAS 2000 com Meridiano Central -45, localizado a Rua Cinquenta e Três, Bairro Conjunto Habitacional Raul Teixeira Braga, deste, segue confrontando com Lote 23, com os seguintes azimute plano e distância:110°26'25.72" e 7.08 m; até o vértice Pt1, de coordenadas N</p>	50/2021
----	--	--	---------



PREFEITURA  
**XIQUE-XIQUE**  
TRABALHO SÉRIO, FUTURO CERTO.

SECRETARIA DA  
AÇÃO SOCIAL,  
TRABALHO E RENDA

51	<p><b>JOSÉ MARCELINO DA SILVA</b>, solteiro, maior, lavrador, RG nº3286079– SSP/BA, CPF/MF nº 310.396.185-53; Filiação: Mãe: Antônia Pereira Lima Pai: Joaquim Marcelino da Silva Endereço: residente e domiciliado na Rua 53, nº 419, Bairro Conjunto Habitacional Raul Teixeira Braga, Xique-Xique Bahia/BA.</p>	<p>8802063.18 m e E 750052.44 m; deste, segue confrontando com Lote 49, com os seguintes azimute plano e distância:203°12'28.25" e 19.61 m; até o vértice Pt2, de coordenadas N 8802045.15 m e E 750044.72 m; deste, segue confrontando com Rua Cinquenta e Três, com os seguintes azimute plano e distância:285°37'21.00" e 7.26 m; até o vértice Pt3, de coordenadas N 8802047.11 m e E 750037.72 m; deste, segue confrontando com Lote 51, com os seguintes azimute plano e distância:23°32'58.32" e 20.23 m; até o vértice Pt0, de coordenadas N 8802065.65 m e E 750045.81 m, encerrando esta descrição. Todas as coordenadas aqui descritas estão georreferenciadas ao Sistema Geodésico Brasileiro, a partir da estação RBMC de de coordenadas E m e N m, localizada em , e encontram-se representadas no sistema UTM, referenciadas ao Meridiano Central -45, tendo como DATUM SIRGAS 2000 .Todos os azimutes e distâncias, área e perímetro foram calculados no plano de projeção UTM.</p> <p><b>LOTE 51 (cinquenta e um) do SETOR 02 (dois) da QUADRA 07 (sete)</b>, Área: 171.57 m<sup>2</sup>, Perímetro : 57.61 m localizado no Bairro Conjunto Habitacional Raul Teixeira Braga, Xique-Xique/BA, com as seguintes descrição, caracterização e confrontações: Inicia-se a descrição deste perímetro no vértice Pt0, de coordenadas N 8802068.66 m e E 750037.76 m, Datum SIRGAS 2000 com Meridiano Central -45, localizado a Rua Cinquenta e Três, Bairro Conjunto Habitacional Raul Teixeira Braga, deste, segue confrontando com Lotes 22 e 23, com os seguintes azimute plano e distância:110°27'50.21" e 8.57 m; até o vértice Pt1, de coordenadas N</p>	51/2021
----	--	---	---------





PREFEITURA  
**XIQUE-XIQUE**  
TRABALHO SÉRIO, FUTURO CERTO.

SECRETARIA DA  
AÇÃO SOCIAL,  
TRABALHO E RENDA

52	<p><b>PREFEITURA MUNICIPAL DE XIQUE-XIQUE</b> <b>CNPJ Nº 13.880.257/0001-27 EDIFÍCIO JOSÉ PEREGRINO - PRAÇA DOM MÁXIMO, 384 - CENTRO, XIQUE-XIQUE - BA, 47400-000</b></p>	<p>8802065.66 m e E 750045.79 m; deste, segue confrontando com Lote 50, com os seguintes azimute plano e distância: 203°30'0.06" e 20.25 m; até o vértice Pt2, de coordenadas N 8802047.09 m e E 750037.71 m; deste, segue confrontando com Rua Cinquenta e Três, com os seguintes azimute plano e distância: 288°44'39.81" e 8.33 m; até o vértice Pt3, de coordenadas N 8802049.77 m e E 750029.83 m; deste, segue confrontando com Lote 52, com os seguintes azimute plano e distância: 22°46'48.84" e 20.49 m; até o vértice Pt0, de coordenadas N 8802068.66 m e E 750037.76 m, encerrando esta descrição. Todas as coordenadas aqui descritas estão georreferenciadas ao Sistema Geodésico Brasileiro, a partir da estação RBMC de de coordenadas E m e N m, localizada em , e encontram-se representadas no sistema UTM, referenciadas ao Meridiano Central -45, tendo como DATUM SIRGAS 2000 .Todos os azimutes e distâncias, área e perímetro foram calculados no plano de projeção UTM.</p> <p><b>LOTE 52 (cinquenta e dois) do SETOR 02 (dois) da QUADRA 07 (sete)</b>, localizado no Bairro Conjunto Habitacional Raul Teixeira Braga, Xique-Xique/BA, com as seguintes descrição, caracterização e confrontações: Inicia-se a descrição deste perímetro no vértice Pt0, de coordenadas N 8802071.65 m e E 750030.16 m, Datum SIRGAS 2000 com Meridiano Central -45, localizado a Rua Cinquenta e Três, Bairro Conjunto Habitacional Raul Teixeira Braga, deste, segue confrontando com Lotes 21 e 22, com os seguintes azimute plano e distância: 111°29'50.95" e 8.17; até o vértice Pt1, de coordenadas N 8802068.66 m e E 750037.76 m; deste, segue confrontando com Lote 51, com os seguintes azimute plano e</p>	52/2021
----	---	--	---------



PREFEITURA  
**XIQUE-XIQUE**  
TRABALHO SÉRIO, FUTURO CERTO.

SECRETARIA DA  
**AÇÃO SOCIAL,  
TRABALHO E RENDA**

53	<p><b>PREFEITURA MUNICIPAL DE XIQUE-XIQUE</b> <b>CNPJ Nº 13.880.257/0001-27 EDIFÍCIO JOSÉ</b> <b>PEREGRINO - PRAÇA DOM MÁXIMO, 384 -</b> <b>CENTRO, XIQUE-XIQUE - BA, 47400-000</b></p>	<p>distância:202°47'20.70" e 20.86; até o vértice Pt2, de coordenadas N 8802049.43 m e E 750029.68 m; deste, segue confrontando com Rua Cinquenta e Três, com os seguintes azimute plano e distância:291°08'53.79" e 8.42; até o vértice Pt3, de coordenadas N 8802052.47 m e E 750021.82 m; deste, segue confrontando com Lote 53, com os seguintes azimute plano e distância:23°29'28.62" e 20.91; até o vértice Pt0, de coordenadas N 8802071.65 m e E 750030.16 m, encerrando esta descrição. Todas as coordenadas aqui descritas estão georreferenciadas ao Sistema Geodésico Brasileiro, a partir da estação RBMC de de coordenadas E m e N m, localizada em , e encontram-se representadas no sistema UTM, referenciadas ao Meridiano Central -45, tendo como DATUM SIRGAS 2000 .Todos os azimutes e distâncias, área e perímetro foram calculados no plano de projeção UTM.</p> <p><b>LOTE 53 (cinquenta e dois) do SETOR 02 (dois) da QUADRA 07 (sete),</b> localizado no Bairro Conjunto Habitacional Raul Teixeira Braga, Xique-Xique/BA, com as seguintes descrição, caracterização e confrontações: Inicia-se a descrição deste perímetro no vértice Pt0, de coordenadas N 8802074.57 m e E 750021.93 m, Datum SIRGAS 2000 com Meridiano Central -45, localizado a Rua Cinquenta e Três, Bairro Conjunto Habitacional Raul Teixeira Braga, deste, segue confrontando com Lote 21, com os seguintes azimute plano e distância:109°34'37.40" e 8.72 m; até o vértice Pt1, de coordenadas N 8802071.65 m e E 750030.15 m; deste, segue confrontando com Lote 52, com os seguintes azimute plano e distância:203°36'43.49" e 21.14 m; até o vértice Pt2, de coordenadas N 8802052.28 m e E 750021.68 m; deste, segue confrontando com Rua Cinquenta e Três, com os seguintes azimute plano e distância:288°57'12.92" e 7.85 m; até o</p>	53/2021
----	---	---	---------



PREFEITURA  
**XIQUE-XIQUE**  
TRABALHO SÉRIO, FUTURO CERTO.

SECRETARIA DA  
AÇÃO SOCIAL,  
TRABALHO E RENDA

54	<p><b>PREFEITURA MUNICIPAL DE XIQUE-XIQUE</b> <b>CNPJ Nº 13.880.257/0001-27 EDIFÍCIO JOSÉ</b> <b>PEREGRINO - PRAÇA DOM MÁXIMO, 384 -</b> <b>CENTRO, XIQUE-XIQUE - BA, 47400-000</b></p>	<p>vértice Pt3, de coordenadas N 8802054.83 m e E 750014.25 m; deste, segue confrontando com Lote 54, com os seguintes azimute plano e distância: 21°17'41.75" e 20.99 m; até o vértice Pt4, de coordenadas N 8802074.38 m e E 750021.87 m; deste, segue confrontando com Lote 54, com os seguintes azimute plano e distância: 17°40'15.82" e 0.20 m; até o vértice Pt0, de coordenadas N 8802074.57 m e E 750021.93 m, encerrando esta descrição. Todas as coordenadas aqui descritas estão georreferenciadas ao Sistema Geodésico Brasileiro, a partir da estação RBMC de de coordenadas E m e N m, localizada em , e encontram-se representadas no sistema UTM, referenciadas ao Meridiano Central -45, tendo como DATUM SIRGAS 2000 .Todos os azimutes e distâncias, área e perímetro foram calculados no plano de projeção UTM.</p> <p><b>LOTE 54 (cinquenta e quatro) do SETOR 02 (dois) da QUADRA 07 (sete),</b> localizado no Bairro Conjunto Habitacional Raul Teixeira Braga, Xique-Xique/BA, com as seguintes descrição, caracterização e confrontações: Inicia-se a descrição deste perímetro no vértice Pt0, de coordenadas N 8802076.69 m e E 750014.75 m, Datum SIRGAS 2000 com Meridiano Central -45, localizado a Rua Cinquenta e Três, Bairro Conjunto Habitacional Raul Teixeira Braga, deste, segue confrontando com Lote 20, com os seguintes azimute plano e distância: 108°01'25.97" e 7.48 m; até o vértice Pt1, de coordenadas N 8802074.38 m e E 750021.87 m; deste, segue confrontando com Lote 53, com os seguintes azimute plano e distância: 201°18'15.14" e 20.92 m; até o vértice Pt2, de coordenadas N 8802054.89 m e E 750014.26 m; deste, segue confrontando com Rua Cinquenta e Três, com os seguintes azimute plano e distância: 288°45'43.43" e 6.64 m; até o vértice Pt3, de coordenadas N 8802057.02 m e E 750007.97 m; deste, segue confrontando com Lote 55, com os</p>	54/2021
----	---	---	---------



PREFEITURA  
**XIQUE-XIQUE**  
TRABALHO SÉRIO, FUTURO CERTO.

SECRETARIA DA  
AÇÃO SOCIAL,  
TRABALHO E RENDA

55	<p><b>PREFEITURA MUNICIPAL DE XIQUE-XIQUE</b> <b>CNPJ Nº 13.880.257/0001-27 EDIFÍCIO JOSÉ</b> <b>PEREGRINO - PRAÇA DOM MÁXIMO, 384 -</b> <b>CENTRO, XIQUE-XIQUE - BA, 47400-000</b></p>	<p>seguintes azimute plano e distância:19°00'37.21" e 20.81 m; até o vértice Pt0, de coordenadas N 8802076.69 m e E 750014.75 m, encerrando esta descrição. Todas as coordenadas aqui descritas estão georreferenciadas ao Sistema Geodésico Brasileiro, a partir da estação RBMC de de coordenadas E m e N m, localizada em , e encontram-se representadas no sistema UTM, referenciadas ao Meridiano Central -45, tendo como DATUM SIRGAS 2000 .Todos os azimutes e distâncias, área e perímetro foram calculados no plano de projeção UTM.</p> <p><b>LOTE 55 (cinquenta e cinco) do SETOR 02 (dois) da QUADRA 07 (sete)</b>, localizado no Bairro Conjunto Habitacional Raul Teixeira Braga, Xique-Xique/BA, com as seguintes descrição, caracterização e confrontações: Inicia-se a descrição deste perímetro no vértice Pt0, de coordenadas N 8802078.92 m e E 750007.53 m, Datum SIRGAS 2000 com Meridiano Central -45, localizado a Rua Cinquenta e Três, Bairro Conjunto Habitacional Raul Teixeira Braga, deste, segue confrontando com Lotes 18 e 19, com os seguintes azimute plano e distância:107°54'48.75" e 7.55 m; até o vértice Pt1, de coordenadas N 8802076.60 m e E 750014.71 m; deste, segue confrontando com Lote 54, com os seguintes azimute plano e distância:199°00'4.13" e 20.73 m; até o vértice Pt2, de coordenadas N 8802057.00 m e E 750007.96 m; deste, segue confrontando com Rua Cinquenta e Três, com os seguintes azimute plano e distância:288°39'55.98" e 8.42 m; até o vértice Pt3, de coordenadas N 8802059.69 m e E 749999.99 m; deste, segue confrontando com Lote 56, com os seguintes azimute plano e distância:21°24'51.10" e 20.66 m; até o vértice Pt0, de coordenadas N 8802078.92</p>	55/2021
----	---	--	---------



PREFEITURA  
**XIQUE-XIQUE**  
TRABALHO SÉRIO, FUTURO CERTO.

SECRETARIA DA  
AÇÃO SOCIAL,  
TRABALHO E RENDA

56	<p><b>LUIZ GERALDO MENDES BARBOSA</b>, brasileiro, viúvo, maior, lavrador, RG 06.019.425-15- SSP/BA, CPF/MF nº 688.172.905-72; Filiação: Nome da Mãe: Jacinta Mendes Barbosa Nome do Pai: Antônio Barbosa Lima Endereço: residente e domiciliado na Rua 53, nº 381, Bairro Conjunto Habitacional Raul Teixeira Braga, Xique-Xique Bahia/BA.</p>	<p>m e E 750007.53 m, encerrando esta descrição. Todas as coordenadas aqui descritas estão georreferenciadas ao Sistema Geodésico Brasileiro, a partir da estação RBMC de de coordenadas E m e N m, localizada em , e encontram-se representadas no sistema UTM, referenciadas ao Meridiano Central -45, tendo como DATUM SIRGAS 2000 .Todos os azimutes e distâncias, área e perímetro foram calculados no plano de projeção UTM.</p> <p><b>LOTE 56 (cinquenta e seis) do SETOR 02 (dois) da QUADRA 07 (sete)</b>, Área: 155.42 m<sup>2</sup>, Perímetro : 56.64 m localizado no Bairro Conjunto Habitacional Raul Teixeira Braga, Xique-Xique/BA, com as seguintes descrição, caracterização e confrontações: Inicia-se a descrição deste perímetro no vértice Pt0, de coordenadas N 8802081.47 m e E 750000.49 m, Datum SIRGAS 2000 com Meridiano Central - 45, localizado a Rua Cinquenta e Três, Conjunto Habitacional Raul Teixeira Braga, deste, segue confrontando com Lote 18, com os seguintes azimute plano e distância: 109°54'59.21" e 7.47 m; até o vértice Pt1, de coordenadas N 8802078.92 m e E 750007.51 m; deste, segue confrontando com Lote 55, com os seguintes azimute plano e distância: 201°23'31.33" e 20.77 m; até o vértice Pt2, de coordenadas N 8802059.59 m e E 749999.93 m; deste, segue confrontando com Rua Cinquenta e Três, com os seguintes azimute plano e distância: 288°19'28.38" e 7.45 m; até o vértice Pt3, de coordenadas N 8802061.93 m e E 749992.86 m; deste, segue confrontando com Lote 17, com os seguintes azimute plano e distância: 21°18'53.75" e 20.98 m; até o vértice Pt0, de coordenadas N 8802081.47 m e E 750000.49 m, encerrando esta descrição. Todas as coordenadas aqui descritas estão georreferenciadas ao</p>	56/2021
----	---	--	---------



PREFEITURA  
**XIQUE-XIQUE**  
TRABALHO SÉRIO, FUTURO CERTO.

SECRETARIA DA  
AÇÃO SOCIAL,  
TRABALHO E RENDA

57	<p><b>ERICA DA SILVA BARBOSA</b>, brasileira, solteira, maior, lavradora, RG 13.133.220-16- SSP/BA, CPF/MF nº 029.982.055-69; Filiação: Nome da Mãe: Maria Neusa Paiva da Silva Nome do Pai: Edison Dias Barbosa Endereço: residente e domiciliada na Rua 53, nº 359, Bairro Conjunto Habitacional Raul Teixeira Braga, Xique-Xique Bahia/BA.</p>	<p>Sistema Geodésico Brasileiro, a partir da estação RBMC de de coordenadas E m e N m, localizada em , e encontram-se representadas no sistema UTM, referenciadas ao Meridiano Central -45, tendo como DATUM SIRGAS 2000 .Todos os azimutes e distâncias, área e perímetro foram calculados no plano de projeção UTM.</p> <p><b>LOTE 57 (cinquenta e seis) do SETOR 02 (dois) da QUADRA 07 (sete)</b>, Área: 77.80 m<sup>2</sup>, Perímetro : 50.27 m localizado no Bairro Conjunto Habitacional Raul Teixeira Braga, Xique-Xique/BA, com as seguintes descrição, caracterização e confrontações: Inicia-se a descrição deste perímetro no vértice Pt0, de coordenadas N 8802088.54 m e E 749980.79 m, Datum SIRGAS 2000 com Meridiano Central - 45, localizado a Rua Cinquenta e Três, Bairro Conjunto Habitacional Raul Teixeira Braga, deste, segue confrontando com Lote 15, com os seguintes azimute plano e distância:106°21'24.84" e 0.57 m; até o vértice Pt1, de coordenadas N 8802088.38 m e E 749981.34 m; deste, segue confrontando com Lote 16, com os seguintes azimute plano e distância:104°25'29.46" e 3.70 m; até o vértice Pt2, de coordenadas N 8802087.46 m e E 749984.92 m; deste, segue confrontando com Lote 17, com os seguintes azimute plano e distância:201°45'58.75" e 21.66 m; até o vértice Pt3, de coordenadas N 8802067.34 m e E 749976.89 m; deste, segue confrontando com Rua Cinquenta e Três, com os seguintes azimute plano e distância:287°56'47.16" e 3.00 m; até o vértice Pt4, de coordenadas N 8802068.26 m e E 749974.04 m; deste, segue confrontando com Lote 58, com os seguintes azimute plano e distância:18°24'58.90" e 21.37 m; até o vértice Pt0, de coordenadas N 8802088.54</p>	57/2021
----	---	--	---------



PREFEITURA  
**XIQUE-XIQUE**  
TRABALHO SÉRIO, FUTURO CERTO.

SECRETARIA DA  
AÇÃO SOCIAL,  
TRABALHO E RENDA

58	<p><b>JOSEFINA DE SOUZA TODAO</b>, brasileira, casada, maior, aposentada, RG nº 09.154.114-07 SSP/BA, CPF/MF sob nº 010.548.315-05; Filiação: Nome da mãe: Maria Santana de Jesus Nome do pai: Lourenço de Souza Café Endereço: residentes e domiciliados na Rua 53, nº 349 Xique-Xique Bahia/BA; Cônjuge: <b>JOAO ALVES TODAO</b>, brasileiro, aposentado, RG nº 09.151.405-35 SSP/BA, CPF/MF nº 067.033.785-41, pelo regime de <b>comunhão Universal</b>.</p> <p><b>JOSIVANE DE SOUZA TODAO</b> brasileiro,</p>	<p>m e E 749980.79 m, encerrando esta descrição. Todas as coordenadas aqui descritas estão georreferenciadas ao Sistema Geodésico Brasileiro, a partir da estação RBMC de de coordenadas E m e N m, localizada em , e encontram-se representadas no sistema UTM, referenciadas ao Meridiano Central -45, tendo como DATUM SIRGAS 2000 .Todos os azimutes e distâncias, área e perímetro foram calculados no plano de projeção UTM.</p> <p><b>LOTE 58 (cinquenta e oito) do SETOR 02 (dois) da QUADRA 07 (sete)</b>, Área: 112.12 m<sup>2</sup>, Perímetro : 53.46 m localizado no Bairro Conjunto Habitacional Raul Teixeira Braga, Xique-Xique/BA, com as seguintes descrição, caracterização e confrontações: Inicia-se a descrição deste perímetro no vértice Pt0, de coordenadas N 8802089.95 m e E 749975.92 m, Datum SIRGAS 2000 com Meridiano Central -45, localizado a Rua Cinquenta e Três, Bairro Conjunto Habitacional Raul Teixeira Braga, deste, segue confrontando com Lotes 14 e 15, com os seguintes azimute plano e distância:106°14'45.77" e 5.06 m; até o vértice Pt1, de coordenadas N 8802088.53 m e E 749980.77 m; deste, segue confrontando com Lote 57, com os seguintes azimute plano e distância:198°25'59.99" e 21.40 m; até o vértice Pt2, de coordenadas N 8802068.23 m e E 749974.01 m; deste, segue confrontando com Rua Cinquenta e Três, com os seguintes azimute plano e distância:284°06'53.66" e 5.40 m; até o vértice Pt3, de coordenadas N 8802069.54 m e E 749968.77 m; deste, segue confrontando com Lote 59, com os seguintes azimute plano e distância:19°18'29.93" e 21.62 m; até o vértice Pt0, de coordenadas N 8802089.95 m e E 749975.92 m, encerrando esta descrição. Todas as coordenadas aqui descritas estão georreferenciadas ao Sistema Geodésico Brasileiro, a partir da estação RBMC de de coordenadas E m e N m, localizada em , e encontram-se representadas no sistema UTM, referenciadas ao Meridiano Central -45, tendo como DATUM SIRGAS 2000</p>	58/2021
----	---	--	---------



PREFEITURA  
**XIQUE-XIQUE**  
TRABALHO SÉRIO, FUTURO CERTO.

SECRETARIA DA  
AÇÃO SOCIAL,  
TRABALHO E RENDA

59	<p>solteiro, maior, lavrador, RG nº 56.859.466-6 – SSP/SP, CPF/MF nº 031.742.235-98; Filiação: Nome da Mãe: Josefina de Souza Todão Nome do Pai: João Alves Todão Endereço: residente e domiciliado na Rua 53, nº 347, Bairro Conjunto Habitacional Raul Teixeira Braga, Xique-Xique Bahia/BA.</p> <p><b>PREFEITURA MUNICIPAL DE XIQUE-XIQUE CNPJ Nº 13.880.257/0001-27 EDIFÍCIO JOSÉ PEREGRINO - PRAÇA DOM MÁXIMO, 384 - CENTRO, XIQUE-XIQUE - BA, 47400-000</b></p>	<p>.Todos os azimutes e distâncias, área e perímetro foram calculados no plano de projeção UTM.</p> <p><b>LOTE 59 (cinquenta e nove) do SETOR 02 (dois) da QUADRA 07 (sete),</b> Área: 107.32 m<sup>2</sup>, Perímetro : 53.14 m localizado no Bairro Conjunto Habitacional Raul Teixeira Braga, Xique-Xique/BA, com as seguintes descrição, caracterização e confrontações: Inicia-se a descrição deste perímetro no vértice Pt0, de coordenadas N 8802091.23 m e E 749971.00 m, Datum SIRGAS 2000 com Meridiano Central - 45, localizado a Rua Cinquenta e Três, Bairro Conjunto Habitacional Raul Teixeira Braga, deste, segue confrontando com Lote 14, com os seguintes azimute plano e distância:104°32'29.49" e 5.08 m; até o vértice Pt1, de coordenadas N 8802089.95 m e E 749975.91 m; deste, segue confrontando com Lote 58, com os seguintes azimute plano e distância:199°22'45.36" e 21.87 m; até o vértice Pt2, de coordenadas N 8802069.32 m e E 749968.66 m; deste, segue confrontando com Rua Cinquenta e Três, com os seguintes azimute plano e distância:290°40'18.20" e 4.88 m; até o vértice Pt3, de coordenadas N 8802071.04 m e E 749964.09 m; deste, segue confrontando com Lote 60, com os seguintes azimute plano e distância:18°53'21.97" e 21.33 m; até o vértice Pt0, de coordenadas N 8802091.23 m e E 749971.00 m, encerrando esta descrição. Todas as coordenadas aqui descritas estão georreferenciadas ao Sistema Geodésico Brasileiro, a partir da estação RBMC de de coordenadas E m e N m, localizada em , e encontram-se representadas no sistema UTM, referenciadas ao Meridiano Central -45, tendo como DATUM SIRGAS 2000 .Todos os azimutes e distâncias, área e perímetro foram calculados no plano de projeção UTM.</p>	59/2021
----	---	---	---------





PREFEITURA  
**XIQUE-XIQUE**  
TRABALHO SÉRIO, FUTURO CERTO.

SECRETARIA DA  
AÇÃO SOCIAL,  
TRABALHO E RENDA

60	<p><b>PREFEITURA MUNICIPAL DE XIQUE-XIQUE</b> CNPJ Nº 13.880.257/0001-27 EDIFÍCIO JOSÉ PEREGRINO - PRAÇA DOM MÁXIMO, 384 - CENTRO, XIQUE-XIQUE - BA, 47400-000</p>	<p><b>LOTE 60 (sessenta) do SETOR 02 (dois) da QUADRA 07 (sete)</b>, localizado no Bairro Conjunto Habitacional Raul Teixeira Braga, Xique-Xique/BA, com as seguintes descrição, caracterização e confrontações: Inicia-se a descrição deste perímetro no vértice Pt0, de coordenadas N 8802092.38 m e E 749966.49 m, Datum SIRGAS 2000 com Meridiano Central - 45, localizado a Rua Cinquenta e Três, Bairro Conjunto Habitacional Raul Teixeira Braga, deste, segue confrontando com Lote 14, com os seguintes azimute plano e distância:104°22'33.82" e 4.66 m; até o vértice Pt1, de coordenadas N 8802091.23 m e E 749971.00 m; deste, segue confrontando com Lote 59, com os seguintes azimute plano e distância:198°56'32.30" e 21.33 m; até o vértice Pt2, de coordenadas N 8802071.05 m e E 749964.07 m; deste, segue confrontando com Rua Cinquenta e Três, com os seguintes azimute plano e distância:289°10'51.76" e 5.11 m; até o vértice Pt3, de coordenadas N 8802072.73 m e E 749959.25 m; deste, segue confrontando com Lote 61, com os seguintes azimute plano e distância:20°13'24.90" e 20.94 m; até o vértice Pt0, de coordenadas N 8802092.38 m e E 749966.49 m, encerrando esta descrição. Todas as coordenadas aqui descritas estão georreferenciadas ao Sistema Geodésico Brasileiro, a partir da estação RBMC de de coordenadas E m e N m, localizada em , e encontram-se representadas no sistema UTM, referenciadas ao Meridiano Central -45, tendo como DATUM SIRGAS 2000 .Todos os azimutes e distâncias, área e perímetro foram calculados no plano de projeção UTM.</p>	60/2021
----	--	---	---------



PREFEITURA  
**XIQUE-XIQUE**  
TRABALHO SÉRIO, FUTURO CERTO.

SECRETARIA DA  
AÇÃO SOCIAL,  
TRABALHO E RENDA

61	<p><b>PREFEITURA MUNICIPAL DE XIQUE-XIQUE CNPJ Nº 13.880.257/0001-27 EDIFÍCIO JOSÉ PEREGRINO - PRAÇA DOM MÁXIMO, 384 - CENTRO, XIQUE-XIQUE - BA, 47400-000</b></p>	<p><b>LOTE 61 (sessenta e um) do SETOR 02 (dois) da QUADRA 07 (sete)</b>, localizado no Bairro Conjunto Habitacional Raul Teixeira Braga, Xique-Xique/BA, com as seguintes descrição, caracterização e confrontações: Inicia-se a descrição deste perímetro no vértice Pt0, de coordenadas N 8802094.13 m e E 749959.68 m, Datum SIRGAS 2000 com Meridiano Central -45, localizado a Rua Cinquenta e Três, Bairro Conjunto Habitacional Raul Teixeira Braga, deste, segue confrontando com Lotes 12,13 e 14, com os seguintes azimute plano e distância:104°26'1.23" e 7.03; até o vértice Pt1, de coordenadas N 8802092.38 m e E 749966.48 m; deste, segue confrontando com Lote 60, com os seguintes azimute plano e distância:200°17'54.96" e 20.93; até o vértice Pt2, de coordenadas N 8802072.75 m e E 749959.22 m; deste, segue confrontando com Rua Cinquenta e Três, com os seguintes azimute plano e distância:290°55'35.41" e 6.72; até o vértice Pt3, de coordenadas N 8802075.15 m e E 749952.95 m; deste, segue confrontando com Lote 62, com os seguintes azimute plano e distância:19°31'37.32" e 20.14; até o vértice Pt0, de coordenadas N 8802094.13 m e E 749959.68 m, encerrando esta descrição. Todas as coordenadas aqui descritas estão georreferenciadas ao Sistema Geodésico Brasileiro, a partir da estação RBMC de de coordenadas E m e N m, localizada em , e encontram-se representadas no sistema UTM, referenciadas ao Meridiano Central -45, tendo como DATUM SIRGAS 2000 .Todos os azimutes e distâncias, área e perímetro foram calculados no plano de projeção UTM.</p>	61/2021
----	--	---	---------



PREFEITURA  
**XIQUE-XIQUE**  
TRABALHO SÉRIO, FUTURO CERTO.

SECRETARIA DA  
AÇÃO SOCIAL,  
TRABALHO E RENDA

62	<p><b>PREFEITURA MUNICIPAL DE XIQUE-XIQUE CNPJ Nº 13.880.257/0001-27 EDIFÍCIO JOSÉ PEREGRINO - PRAÇA DOM MÁXIMO, 384 - CENTRO, XIQUE-XIQUE - BA, 47400-000</b></p>	<p><b>LOTE 62 (sessenta e dois) do SETOR 02 (dois) da QUADRA 07 (sete)</b>, localizado no Bairro Conjunto Habitacional Raul Teixeira Braga, Xique-Xique/BA, com as seguintes descrição, caracterização e confrontações: Inicia-se a descrição deste perímetro no vértice Pt0, de coordenadas N 8802096.31 m e E 749953.54 m, Datum SIRGAS 2000 com Meridiano Central -45, localizado a Rua Cinquenta e Três, Bairro Conjunto Habitacional Raul Teixeira Braga, deste, segue confrontando com Lotes 11 e 12, com os seguintes azimute plano e distância:109°34'7.41" e 6.51 m; até o vértice Pt1, de coordenadas N 8802094.13 m e E 749959.67 m; deste, segue confrontando com Lote 61, com os seguintes azimute plano e distância:199°34'29.84" e 20.04 m; até o vértice Pt2, de coordenadas N 8802075.25 m e E 749952.96 m; deste, segue confrontando com Rua Cinquenta e Três, com os seguintes azimute plano e distância:288°26'10.94" e 6.70 m; até o vértice Pt3, de coordenadas N 8802077.37 m e E 749946.61 m; deste, segue confrontando com Lote 63, com os seguintes azimute plano e distância:20°05'33.32" e 20.17 m; até o vértice Pt0, de coordenadas N 8802096.31 m e E 749953.54 m, encerrando esta descrição. Todas as coordenadas aqui descritas estão georreferenciadas ao Sistema Geodésico Brasileiro, a partir da estação RBMC de de coordenadas E m e N m, localizada em , e encontram-se representadas no sistema UTM, referenciadas ao Meridiano Central -45, tendo como DATUM SIRGAS 2000 .Todos os azimutes e distâncias, área e perímetro foram calculados no plano de projeção UTM.</p>	62/2021
----	--	--	---------



PREFEITURA  
**XIQUE-XIQUE**  
TRABALHO SÉRIO, FUTURO CERTO.

SECRETARIA DA  
AÇÃO SOCIAL,  
TRABALHO E RENDA

63	<p><b>PREFEITURA MUNICIPAL DE XIQUE-XIQUE</b> CNPJ Nº 13.880.257/0001-27 EDIFÍCIO JOSÉ PEREGRINO - PRAÇA DOM MÁXIMO, 384 - CENTRO, XIQUE-XIQUE - BA, 47400-000</p>	<p><b>LOTE 63 (sessenta e três) do SETOR 02 (dois) da QUADRA 07 (sete)</b>, localizado no Bairro Conjunto Habitacional Raul Teixeira Braga, Xique-Xique/BA, com as seguintes descrição, caracterização e confrontações: Inicia-se a descrição deste perímetro no vértice Pt0, de coordenadas N 8802097.64 m e E 749949.71 m, Datum SIRGAS 2000 com Meridiano Central -45, localizado a Rua Cinquenta e Três, Bairro Conjunto Habitacional Raul Teixeira Braga, deste, segue confrontando com Lote 11, com os seguintes azimute plano e distância:109°13'22.16" e 4.04 m; até o vértice Pt1, de coordenadas N 8802096.31 m e E 749953.52 m; deste, segue confrontando com Lote 62, com os seguintes azimute plano e distância:200°05'33.30" e 20.12 m; até o vértice Pt2, de coordenadas N 8802077.42 m e E 749946.61 m; deste, segue confrontando com Rua Cinquenta e Três, com os seguintes azimute plano e distância:289°06'15.13" e 3.71 m; até o vértice Pt3, de coordenadas N 8802078.63 m e E 749943.11 m; deste, segue confrontando com Lote 64, com os seguintes azimute plano e distância:19°17'42.81" e 13.23 m; até o vértice Pt4, de coordenadas N 8802091.11 m e E 749947.48 m; deste, segue confrontando com Lote 64, com os seguintes azimute plano e distância:18°51'18.79" e 6.90 m; até o vértice Pt0, de coordenadas N 8802097.64 m e E 749949.71 m, encerrando esta descrição. Todas as coordenadas aqui descritas estão georreferenciadas ao Sistema Geodésico Brasileiro, a partir da estação RBMC de de coordenadas E m e N m, localizada em , e encontram-se representadas no sistema UTM, referenciadas ao Meridiano Central -45, tendo como DATUM SIRGAS 2000 .Todos os azimutes e distâncias, área e perímetro foram calculados no plano de projeção UTM.</p>	63/2021
		<p><b>LOTE 64 (sessenta e quatro) do SETOR 02 (dois) da QUADRA 07</b></p>	64/2021



PREFEITURA  
**XIQUE-XIQUE**  
TRABALHO SÉRIO, FUTURO CERTO.

SECRETARIA DA  
AÇÃO SOCIAL,  
TRABALHO E RENDA

64	<p><b>PREFEITURA MUNICIPAL DE XIQUE-XIQUE CNPJ Nº 13.880.257/0001-27 EDIFÍCIO JOSÉ PEREGRINO - PRAÇA DOM MÁXIMO, 384 - CENTRO, XIQUE-XIQUE - BA, 47400-000</b></p>	<p>(sete), localizado no Bairro Conjunto Habitacional Raul Teixeira Braga, Xique-Xique/BA, com as seguintes descrição, caracterização e confrontações: Inicia-se a descrição deste perímetro no vértice Pt0, de coordenadas N 8802101.02 m e E 749940.61 m, Datum SIRGAS 2000 com Meridiano Central -45, localizado a Rua Cinquenta e Três, Bairro Conjunto Habitacional Raul Teixeira Braga, deste, segue confrontando com Lote 10, com os seguintes azimute plano e distância:110°49'45.70" e 6.73 m; até o vértice Pt1, de coordenadas N 8802098.63 m e E 749946.90 m; deste, segue confrontando com Lote 11, com os seguintes azimute plano e distância:109°21'37.94" e 2.97 m; até o vértice Pt2, de coordenadas N 8802097.64 m e E 749949.70 m; deste, segue confrontando com Lote 63, com os seguintes azimute plano e distância:199°09'7.44" e 20.44 m; até o vértice Pt3, de coordenadas N 8802078.34 m e E 749942.99 m; deste, segue confrontando com Rua Cinquenta e Três, com os seguintes azimute plano e distância:288°33'46.03" e 10.32 m; até o vértice Pt4, de coordenadas N 8802081.62 m e E 749933.20 m; deste, segue confrontando com Lote 65, com os seguintes azimute plano e distância:20°52'51.91" e 20.76 m; até o vértice Pt0, de coordenadas N 8802101.02 m e E 749940.61 m, encerrando esta descrição. Todas as coordenadas aqui descritas estão georreferenciadas ao Sistema Geodésico Brasileiro, a partir da estação RBMC de de coordenadas E m e N m, localizada em , e encontram-se representadas no sistema UTM, referenciadas ao Meridiano Central -45, tendo como DATUM SIRGAS 2000 .Todos os azimutes e distâncias, área e perímetro foram calculados no plano de projeção UTM.</p> <p><b>LOTE 65 (sessenta e cinco) do SETOR 02 (dois) da QUADRA 07 (sete), localizado no Bairro Conjunto Habitacional Raul Teixeira Braga, Xique-Xique/BA, com as seguintes descrição,</b></p>	65/2021
----	--	---	---------



PREFEITURA  
**XIQUE-XIQUE**  
TRABALHO SÉRIO, FUTURO CERTO.

SECRETARIA DA  
AÇÃO SOCIAL,  
TRABALHO E RENDA

65	<p><b>PREFEITURA MUNICIPAL DE XIQUE-XIQUE CNPJ Nº 13.880.257/0001-27 EDIFÍCIO JOSÉ PEREGRINO - PRAÇA DOM MÁXIMO, 384 - CENTRO, XIQUE-XIQUE - BA, 47400-000</b></p>	<p>caracterização e confrontações: Inicia-se a descrição deste perímetro no vértice Pt0, de coordenadas N 8802102.48 m e E 749936.00 m, Datum SIRGAS 2000 com Meridiano Central -45, localizado a Rua Cinquenta e Três, Bairro Conjunto Habitacional Raul Teixeira Braga, deste, segue confrontando com Lotes 09 e 10, com os seguintes azimute plano e distância:107°37'0.24" e 4.82 m; até o vértice Pt1, de coordenadas N 8802101.03 m e E 749940.59 m; deste, segue confrontando com Lote 64, com os seguintes azimute plano e distância:200°54'26.94" e 20.79 m; até o vértice Pt2, de coordenadas N 8802081.60 m e E 749933.18 m; deste, segue confrontando com Rua Cinquenta e Três, com os seguintes azimute plano e distância:289°46'45.46" e 5.15 m; até o vértice Pt3, de coordenadas N 8802083.35 m e E 749928.33 m; deste, segue confrontando com Lote 66, com os seguintes azimute plano e distância:21°51'40.95" e 20.62 m; até o vértice Pt0, de coordenadas N 8802102.48 m e E 749936.00 m, encerrando esta descrição. Todas as coordenadas aqui descritas estão georreferenciadas ao Sistema Geodésico Brasileiro, a partir da estação RBMC de de coordenadas E m e N m, localizada em , e encontram-se representadas no sistema UTM, referenciadas ao Meridiano Central -45, tendo como DATUM SIRGAS 2000 .Todos os azimutes e distâncias, área e perímetro foram calculados no plano de projeção UTM.</p> <p><b>LOTE 66 (sessenta e seis) do SETOR 02 (dois) da QUADRA 07 (sete), localizado no Bairro Conjunto Habitacional Raul Teixeira Braga, Xique-Xique/BA, com as seguintes descrição, caracterização e confrontações: Inicia-se a descrição deste perímetro no vértice Pt0, de coordenadas N 8802106.55 m e E 749923.27 m, Datum</b></p>	66/2021
----	--	--	---------



PREFEITURA  
**XIQUE-XIQUE**  
TRABALHO SÉRIO, FUTURO CERTO.

SECRETARIA DA  
AÇÃO SOCIAL,  
TRABALHO E RENDA

66	<p><b>DALVAN DE SOUZA BRITO</b>, brasileiro, solteiro, maior, aposentado, RG nº 13.726.505-04 – SSP/BA, CPF/MF nº 020.780.085-59; Filiação: Nome da Mãe: Apolinaria Francisca de Souza Nome do Pai: Gilberto Pereira de Brito Endereço: residente e domiciliado na Rua 53, nº 283, Bairro Conjunto Habitacional Raul Teixeira Braga, Xique-Xique Bahia/BA.</p>	<p>SIRGAS 2000 com Meridiano Central - 45, localizado a Rua Cinquenta e Três, Bairro Conjunto Habitacional Raul Teixeira Braga, deste, segue confrontando com Lotes 08 e 09, com os seguintes azimute plano e distância:107°42'13.74" e 13.35 m; até o vértice Pt1, de coordenadas N 8802102.49 m e E 749935.98 m; deste, segue confrontando com Lote 65, com os seguintes azimute plano e distância:201°49'20.37" e 20.99 m; até o vértice Pt2, de coordenadas N 8802083.01 m e E 749928.18 m; deste, segue confrontando com Rua Cinquenta e Três, com os seguintes azimute plano e distância:289°52'45.57" e 11.62 m; até o vértice Pt3, de coordenadas N 8802086.96 m e E 749917.25 m; deste, segue confrontando com Lote 67, com os seguintes azimute plano e distância:17°03'34.65" e 20.49 m; até o vértice Pt0, de coordenadas N 8802106.55 m e E 749923.27 m, encerrando esta descrição. Todas as coordenadas aqui descritas estão georreferenciadas ao Sistema Geodésico Brasileiro, a partir da estação RBMC de de coordenadas E m e N m, localizada em , e encontram-se representadas no sistema UTM, referenciadas ao Meridiano Central -45, tendo como DATUM SIRGAS 2000 .Todos os azimutes e distâncias, área e perímetro foram calculados no plano de projeção UTM.</p> <p><b>LOTE 67 (sessenta e sete) do SETOR 02 (dois) da QUADRA 07 (sete)</b>, Área: 163.52 m², Perímetro : 56.93 m localizado no Bairro Conjunto Habitacional Raul Teixeira Braga, Xique-Xique/BA, com as seguintes descrição, caracterização e confrontações: Inicia-se a descrição deste perímetro no vértice Pt0, de coordenadas N 8802109.11 m e E 749915.65 m, Datum SIRGAS 2000 com Meridiano Central - 45, localizado a Rua Cinquenta e Três,</p>	67/2021
----	--	---	---------



PREFEITURA  
**XIQUE-XIQUE**  
TRABALHO SÉRIO, FUTURO CERTO.

SECRETARIA DA  
AÇÃO SOCIAL,  
TRABALHO E RENDA

67

**PREFEITURA MUNICIPAL DE XIQUE-XIQUE  
CNPJ Nº 13.880.257/0001-27 EDIFÍCIO JOSÉ  
PEREGRINO - PRAÇA DOM MÁXIMO, 384 -  
CENTRO, XIQUE-XIQUE - BA, 47400-000**

Bairro Conjunto Habitacional Raul Teixeira Braga, deste, segue confrontando com Lotes 07 e 08, com os seguintes azimute plano e distância: 108°39'42.77" e 8.01 m; até o vértice Pt1, de coordenadas N 8802106.55 m e E 749923.24 m; deste, segue confrontando com Lote 66, com os seguintes azimute plano e distância: 197°02'36.36" e 20.44 m; até o vértice Pt2, de coordenadas N 8802087.01 m e E 749917.25 m; deste, segue confrontando com Rua Cinquenta e Três, com os seguintes azimute plano e distância: 288°18'47.66" e 7.39 m; até o vértice Pt3, de coordenadas N 8802089.33 m e E 749910.24 m; deste, segue confrontando com Rua Cinquenta e Três, com os seguintes azimute plano e distância: 16°14'42.23" e 0.32 m; até o vértice Pt4, de coordenadas N 8802089.64 m e E 749910.33 m; deste, segue confrontando com Rua Cinquenta e Três, com os seguintes azimute plano e distância: 286°16'35.64" e 0.61 m; até o vértice Pt5, de coordenadas N 8802089.81 m e E 749909.74 m; deste, segue confrontando com Lote 68, com os seguintes azimute plano e distância: 17°01'52.38" e 20.19 m; até o vértice Pt0, de coordenadas N 8802109.11 m e E 749915.65 m, encerrando esta descrição. Todas as coordenadas aqui descritas estão georreferenciadas ao Sistema Geodésico Brasileiro, a partir da estação RBMC de de coordenadas E m e N m, localizada em , e encontram-se representadas no sistema UTM, referenciadas ao Meridiano Central -45, tendo como DATUM SIRGAS 2000. Todos os azimutes e distâncias, área e perímetro foram calculados no plano de projeção UTM.

**LOTE 68 (sessenta e oito) do SETOR 02 (dois) da QUADRA 07 (sete)**, localizado no Bairro Conjunto Habitacional Raul Teixeira Braga, Xique-Xique/BA, com as seguintes descrição, caracterização e confrontações: Inicia-se a descrição deste perímetro no vértice Pt0, de coordenadas N 8802111.74 m e E 749906.53 m, Datum SIRGAS 2000 com Meridiano Central -45, localizado a Rua Cinquenta e Três, Bairro Conjunto Habitacional Raul Teixeira Braga, deste, segue confrontando com Lotes 05,06 e 07, com os seguintes azimute plano e

68/2021





PREFEITURA  
**XIQUE-XIQUE**  
TRABALHO SÉRIO, FUTURO CERTO.

SECRETARIA DA  
AÇÃO SOCIAL,  
TRABALHO E RENDA

68	<p><b>GILMA DA SILVA RODRIGUES</b>, brasileira, solteira, maior, lavradora, RG nº 13.334.004-03 – SSP/BA, CPF/MF nº 015.084.215-52; Filiação: Nome da Mãe: Maria da Silva Rodrigues Nome do Pai: Ademar Francisco Rodrigues Endereço: residente e domiciliada na Rua 53, nº 265, Bairro Conjunto Habitacional Raul Teixeira Braga, Xique-Xique Bahia/BA.</p>	<p>distância:106°06'28.01" e 9.49 m; até o vértice Pt1, de coordenadas N 8802109.11 m e E 749915.65 m; deste, segue confrontando com Lote 67, com os seguintes azimute plano e distância:197°07'3.91" e 20.48 m; até o vértice Pt2, de coordenadas N 8802089.53 m e E 749909.62 m; deste, segue confrontando com Rua Cinquenta e Três, com os seguintes azimute plano e distância:287°13'35.76" e 9.76 m; até o vértice Pt3, de coordenadas N 8802092.42 m e E 749900.30 m; deste, segue confrontando com Lote 69, com os seguintes azimute plano e distância:17°52'28.20" e 20.30 m; até o vértice Pt0, de coordenadas N 8802111.74 m e E 749906.53 m, encerrando esta descrição. Todas as coordenadas aqui descritas estão georreferenciadas ao Sistema Geodésico Brasileiro, a partir da estação RBMC de de coordenadas E m e N m, localizada em , e encontram-se representadas no sistema UTM, referenciadas ao Meridiano Central -45, tendo como DATUM SIRGAS 2000 .Todos os azimutes e distâncias, área e perímetro foram calculados no plano de projeção UTM.</p> <p><b>LOTE 69 (sessenta e nove) do SETOR 02 (dois) da QUADRA 07 (sete)</b>, Área: 184.56 m², Perímetro : 58.67 m localizado no Bairro Conjunto Habitacional Raul Teixeira Braga, Xique-Xique/BA, com as seguintes descrição, caracterização e confrontações: Inicia-se a descrição deste perímetro no vértice Pt0, de coordenadas N 8802114.40 m e E 749897.78 m, Datum SIRGAS 2000 com Meridiano Central -45, localizado a Rua Cinquenta e Três, Conjunto Habitacional Raul Teixeira Braga, deste, segue confrontando com Lote 04, com os seguintes azimute plano e distância:107°38'38.88" e 0.68 m; até o vértice Pt1, de coordenadas N 8802114.19 m e E 749898.43 m; deste, segue</p>	69/2021
----	--	--	---------



PREFEITURA  
**XIQUE-XIQUE**  
TRABALHO SÉRIO, FUTURO CERTO.

SECRETARIA DA  
**AÇÃO SOCIAL,  
TRABALHO E RENDA**

69	<p><b>PREFEITURA MUNICIPAL DE XIQUE-XIQUE</b> <b>CNPJ Nº 13.880.257/0001-27 EDIFÍCIO JOSÉ</b> <b>PEREGRINO - PRAÇA DOM MÁXIMO, 384 -</b> <b>CENTRO, XIQUE-XIQUE - BA, 47400-000</b></p>	<p>confrontando com Lote 05, com os seguintes azimute plano e distância:106°45'17.33" e 8.46 m; até o vértice Pt2, de coordenadas N 8802111.75 m e E 749906.53 m; deste, segue confrontando com Lote 68, com os seguintes azimute plano e distância:197°55'25.74" e 20.28 m; até o vértice Pt3, de coordenadas N 8802092.45 m e E 749900.28 m; deste, segue confrontando com Rua Cinquenta e Três, com os seguintes azimute plano e distância:287°51'58.31" e 9.16 m; até o vértice Pt4, de coordenadas N 8802095.26 m e E 749891.57 m; deste, segue confrontando com Lote 70, com os seguintes azimute plano e distância:17°59'12.49" e 20.12 m; até o vértice Pt0, de coordenadas N 8802114.40 m e E 749897.78 m, encerrando esta descrição. Todas as coordenadas aqui descritas estão georreferenciadas ao Sistema Geodésico Brasileiro, a partir da estação RBMC de de coordenadas E m e N m, localizada em , e encontram-se representadas no sistema UTM, referenciadas ao Meridiano Central -45, tendo como DATUM SIRGAS 2000 .Todos os azimutes e distâncias, área e perímetro foram calculados no plano de projeção UTM.</p> <p><b>LOTE 70 (setenta) do SETOR 02 (dois)</b> da <b>QUADRA 07 (sete)</b>, localizado no Bairro Conjunto Habitacional Raul Teixeira Braga, Xique-Xique/BA, com as seguintes descrição, caracterização e confrontações: Inicia-se a descrição deste perímetro no vértice Pt0, de coordenadas N 8802117.11 m e E 749889.91 m, Datum SIRGAS 2000 com Meridiano Central - 45, localizado a Rua Cinquenta e Três, Conjunto Habitacional Raul Teixeira Braga, deste, segue confrontando com Lotes 03 e 04, com os seguintes azimute plano e distância:109°00'49.83" e 8.32 m; até o vértice Pt1, de coordenadas N 8802114.40 m e E 749897.78 m; deste, segue confrontando com Lote 69, com os seguintes azimute plano e distância:198°03'15.20" e 20.15 m; até o vértice Pt2, de coordenadas N 8802095.24</p>	70/2021
----	---	--	---------



PREFEITURA  
**XIQUE-XIQUE**  
TRABALHO SÉRIO, FUTURO CERTO.

SECRETARIA DA  
AÇÃO SOCIAL,  
TRABALHO E RENDA

70

**PREFEITURA MUNICIPAL DE XIQUE-XIQUE  
CNPJ Nº 13.880.257/0001-27 EDIFÍCIO JOSÉ  
PEREGRINO - PRAÇA DOM MÁXIMO, 384 -  
CENTRO, XIQUE-XIQUE - BA, 47400-000**

m e E 749891.53 m; deste, segue confrontando com Rua Cinquenta e Três, com os seguintes azimute plano e distância: 288°45'2.63" e 8.50 m; até o vértice Pt3, de coordenadas N 8802097.97 m e E 749883.49 m; deste, segue confrontando com Lote 71, com os seguintes azimute plano e distância: 18°33'24.92" e 20.19 m; até o vértice Pt0, de coordenadas N 8802117.11 m e E 749889.91 m, encerrando esta descrição. Todas as coordenadas aqui descritas estão georreferenciadas ao Sistema Geodésico Brasileiro, e encontram-se representadas no sistema UTM, referenciadas ao Meridiano Central -45, tendo como DATUM SIRGAS 2000. Todos os azimutes e distâncias, área e perímetro foram calculados no plano de projeção UTM.

**LOTE 71 (setenta e um) do SETOR 02 (dois) da QUADRA 07 (sete)**, localizado no Bairro Conjunto Habitacional Raul Teixeira Braga, Xique-Xique/BA, com as seguintes descrição, caracterização e confrontações: Inicia-se a descrição deste perímetro no vértice Pt0, de coordenadas N 8802119.84 m e E 749881.75 m, Datum SIRGAS 2000 com Meridiano Central -45, localizado a Rua Cinquenta e Três, Conjunto Habitacional Raul Teixeira Braga, deste, segue confrontando com Lotes 02 e 03, com os seguintes azimute plano e distância: 108°26'13.82" e 8.60 m; até o vértice Pt1, de coordenadas N 8802117.12 m e E 749889.91 m; deste, segue confrontando com Lote 70, com os seguintes azimute plano e distância: 198°39'56.17" e 20.52 m; até o vértice Pt2, de coordenadas N 8802097.68 m e E 749883.34 m; deste, segue confrontando com Rua Cinquenta e Três, com os seguintes azimute plano e

71/2021



PREFEITURA  
**XIQUE-XIQUE**  
TRABALHO SÉRIO, FUTURO CERTO.

SECRETARIA DA  
AÇÃO SOCIAL,  
TRABALHO E RENDA

71	<p><b>PREFEITURA MUNICIPAL DE XIQUE-XIQUE CNPJ Nº 13.880.257/0001-27 EDIFÍCIO JOSÉ PEREGRINO - PRAÇA DOM MÁXIMO, 384 - CENTRO, XIQUE-XIQUE - BA, 47400-000</b></p>	<p>distância:289°39'20.17" e 8.25 m; até o vértice Pt3, de coordenadas N 8802100.46 m e E 749875.57 m; deste, segue confrontando com Lote 72, com os seguintes azimute plano e distância:17°42'3.57" e 20.34 m; até o vértice Pt0, de coordenadas N 8802119.84 m e E 749881.75 m, encerrando esta descrição. Todas as coordenadas aqui descritas estão georreferenciadas ao Sistema Geodésico Brasileiro e encontram-se representadas no sistema UTM, referenciadas ao Meridiano Central -45, tendo como DATUM SIRGAS 2000 .Todos os azimutes e distâncias, área e perímetro foram calculados no plano de projeção UTM.</p> <p><b>LOTE 72 (setenta e dois) do SETOR 02 (dois) da QUADRA 07 (sete)</b>, localizado no Bairro Conjunto Habitacional Raul Teixeira Braga, Xique-Xique/BA, com as seguintes descrição, caracterização e confrontações: Inicia-se a descrição deste perímetro no vértice Pt0, de coordenadas N 8802121.94 m e E 749875.63 m, Datum SIRGAS 2000 com Meridiano Central - 45, localizado a Rua Cinquenta e Três, Bairro Conjunto Habitacional Raul Teixeira Braga, deste, segue confrontando com Lote 76, com os seguintes azimute plano e distância:107°08'28.87" e 1.29 m; até o vértice Pt1, de coordenadas N 8802121.56 m e E 749876.86 m; deste, segue confrontando com Lote 02, com os seguintes azimute plano e distância:109°21'49.04" e 5.17 m; até o vértice Pt2, de coordenadas N 8802119.84 m e E 749881.75 m; deste, segue confrontando com Lote 71, com os seguintes azimute plano e distância:197°41'16.38" e 20.32 m; até o vértice Pt3, de coordenadas N 8802100.48 m e E 749875.57 m; deste, segue</p>	72/2021
----	--	--	---------



PREFEITURA  
**XIQUE-XIQUE**  
TRABALHO SÉRIO, FUTURO CERTO.

SECRETARIA DA  
AÇÃO SOCIAL,  
TRABALHO E RENDA

72	<p><b>PREFEITURA MUNICIPAL DE XIQUE-XIQUE CNPJ Nº 13.880.257/0001-27 EDIFÍCIO JOSÉ PEREGRINO - PRAÇA DOM MÁXIMO, 384 - CENTRO, XIQUE-XIQUE - BA, 47400-000</b></p>	<p>confrontando com Rua Cinquenta e Três, com os seguintes azimute plano e distância: 286°34'49.75" e 7.15 m; até o vértice Pt4, de coordenadas N 8802102.52 m e E 749868.72 m; deste, segue confrontando com Lote 73, com os seguintes azimute plano e distância: 19°35'48.56" e 20.61 m; até o vértice Pt0, de coordenadas N 8802121.94 m e E 749875.63 m, encerrando esta descrição. Todas as coordenadas aqui descritas estão georreferenciadas ao Sistema Geodésico Brasileiro e encontram-se representadas no sistema UTM, referenciadas ao Meridiano Central -45, tendo como DATUM SIRGAS 2000. Todos os azimutes e distâncias, área e perímetro foram calculados no plano de projeção UTM.</p> <p><b>LOTE 73 (setenta e três) do SETOR 02 (dois) da QUADRA 07 (sete)</b>, localizado no Bairro Conjunto Habitacional Raul Teixeira Braga, Xique-Xique/BA, com as seguintes descrição, caracterização e confrontações: Inicia-se a descrição deste perímetro no vértice Pt0, de coordenadas N 8802117.88 m e E 749869.55 m, Datum SIRGAS 2000 com Meridiano Central -45, localizado a Rua Cinquenta e Três, Bairro Conjunto Habitacional Raul Teixeira Braga, deste, segue confrontando com Lote 75, com os seguintes azimute plano e distância: 111°36'25.73" e 4.37 m; até o vértice Pt1, de coordenadas N 8802116.27 m e E 749873.61 m; deste, segue confrontando com Lote 72, com os seguintes azimute plano e distância: 199°35'42.94" e 14.58 m; até o vértice Pt2, de coordenadas N 8802102.54 m e E 749868.72 m; deste, segue confrontando com Rua Cinquenta e Três, com os seguintes azimute plano e distância: 287°57'24.63" e 4.25 m; até o vértice Pt3, de coordenadas N 8802103.85 m e E 749864.68 m; deste, segue confrontando com Lote 74, com os seguintes azimute plano e distância: 19°07'57.94" e 14.85 m; até o</p>	73/2021
----	--	--	---------



PREFEITURA  
**XIQUE-XIQUE**  
TRABALHO SÉRIO, FUTURO CERTO.

SECRETARIA DA  
AÇÃO SOCIAL,  
TRABALHO E RENDA

73

**PREFEITURA MUNICIPAL DE XIQUE-XIQUE  
CNPJ Nº 13.880.257/0001-27 EDIFÍCIO JOSÉ  
PEREGRINO - PRAÇA DOM MÁXIMO, 384 -  
CENTRO, XIQUE-XIQUE - BA, 47400-000**

vértice Pt0, de coordenadas N 8802117.88 m e E 749869.55 m, encerrando esta descrição. Todas as coordenadas aqui descritas estão georreferenciadas ao Sistema Geodésico Brasileiro, e encontram-se representadas no sistema UTM, referenciadas ao Meridiano Central -45, tendo como DATUM SIRGAS 2000. Todos os azimutes e distâncias, área e perímetro foram calculados no plano de projeção UTM.

**LOTE 74 (setenta e quatro) do SETOR 02 (dois) da QUADRA 07 (sete),** localizado no Bairro Conjunto Habitacional Raul Teixeira Braga, Xique-Xique/BA, com as seguintes descrição, caracterização e confrontações: Inicia-se a descrição deste perímetro no vértice Pt0, de coordenadas N 8802120.11 m e E 749863.94 m, Datum SIRGAS 2000 com Meridiano Central -45, localizado a Rua Cinquenta e Três, Conjunto Habitacional Raul Teixeira Braga, deste, segue confrontando com Lote 75, com os seguintes azimute plano e distância: 111°41'5.21" e 6.03 m; até o vértice Pt1, de coordenadas N 8802117.88 m e E 749869.54 m; deste, segue confrontando com Lote 73, com os seguintes azimute plano e distância: 199°11'28.52" e 14.83 m; até o vértice Pt2, de coordenadas N 8802103.88 m e E 749864.67 m; deste, segue confrontando com Rua Cinquenta e Três, com os seguintes azimute plano e distância: 288°26'18.64" e 5.73 m; até o vértice Pt3, de coordenadas N 8802105.69 m e E 749859.23 m; deste, segue confrontando com Transversal 03, com os seguintes azimute plano e distância: 18°05'37.45" e 15.17 m; até o vértice Pt0, de coordenadas N 8802120.11 m e E 749863.94 m, encerrando esta

74/2021



PREFEITURA  
**XIQUE-XIQUE**  
TRABALHO SÉRIO, FUTURO CERTO.

SECRETARIA DA  
AÇÃO SOCIAL,  
TRABALHO E RENDA

74	<p><b>PREFEITURA MUNICIPAL DE XIQUE-XIQUE CNPJ Nº 13.880.257/0001-27 EDIFÍCIO JOSÉ PEREGRINO - PRAÇA DOM MÁXIMO, 384 - CENTRO, XIQUE-XIQUE - BA, 47400-000</b></p>	<p>descrição. Todas as coordenadas aqui descritas estão georreferenciadas ao Sistema Geodésico Brasileiro, e encontram-se representadas no sistema UTM, referenciadas ao Meridiano Central -45, tendo como DATUM SIRGAS 2000 .Todos os azimutes e distâncias, área e perímetro foram calculados no plano de projeção UTM.</p> <p><b>LOTE 75 (setenta e cinco) do SETOR 02 (dois) da QUADRA 07 (sete), localizado no Bairro Conjunto Habitacional Raul Teixeira Braga, Xique-Xique/BA, com as seguintes descrição, caracterização e confrontações: Inicia-se a descrição deste perímetro no vértice Pt0, de coordenadas N 8802125.17 m e E 749865.34 m, Datum SIRGAS 2000 com Meridiano Central -45, localizado a Rua Cinquenta e Três, Conjunto Habitacional Raul Teixeira Braga, deste, segue confrontando com Lote 76, com os seguintes azimute plano e distância:107°28'9.04" e 10.77 m; até o vértice Pt1, de coordenadas N 8802121.94 m e E 749875.61 m; deste, segue confrontando com Lote 72, com os seguintes azimute plano e distância:200°02'12.08" e 6.00 m; até o vértice Pt2, de coordenadas N 8802116.30 m e E 749873.56 m; deste, segue confrontando com Rua Cinquenta e Três, com os seguintes azimute plano e distância:291°45'12.20" e 10.37 m; até o vértice Pt3, de coordenadas N 8802120.15 m e E 749863.92 m; deste, segue confrontando com Transversal 03, com os seguintes azimute plano e distância:15°44'54.50" e 5.22 m; até o vértice Pt0, de coordenadas N 8802125.17 m e E 749865.34 m, encerrando esta descrição. Todas as coordenadas aqui descritas estão georreferenciadas ao Sistema Geodésico Brasileiro, e</b></p>	75/2021
75			



PREFEITURA  
**XIQUE-XIQUE**  
TRABALHO SÉRIO, FUTURO CERTO.

SECRETARIA DA  
AÇÃO SOCIAL,  
TRABALHO E RENDA

76	<p><b>PREFEITURA MUNICIPAL DE XIQUE-XIQUE</b> <b>CNPJ Nº 13.880.257/0001-27 EDIFÍCIO JOSÉ</b> <b>PEREGRINO - PRAÇA DOM MÁXIMO, 384 -</b> <b>CENTRO, XIQUE-XIQUE - BA, 47400-000</b></p>	<p>encontram-se representadas no sistema UTM, referenciadas ao Meridiano Central -45, tendo como DATUM SIRGAS 2000 .Todos os azimutes e distâncias, área e perímetro foram calculados no plano de projeção UTM.</p> <p><b>LOTE 76 (setenta e seis) do SETOR 02 (dois) da QUADRA 07 (sete)</b>, localizado no Bairro Conjunto Habitacional Raul Teixeira Braga, Xique-Xique/BA, com as seguintes descrição, caracterização e confrontações: Inicia-se a descrição deste perímetro no vértice Pt0, de coordenadas N 8802131.75 m e E 749867.66 m, Datum SIRGAS 2000 com Meridiano Central - 45, localizado a Rua Cinquenta e Três, Bairro Conjunto Habitacional Raul Teixeira Braga, deste, segue confrontando com Lote 01, com os seguintes azimute plano e distância:108°20'44.59" e 11.78 m; até o vértice Pt1, de coordenadas N 8802128.05 m e E 749878.84 m; deste, segue confrontando com Lote 02, com os seguintes azimute plano e distância:196°53'31.95" e 6.78 m; até o vértice Pt2, de coordenadas N 8802121.56 m e E 749876.87 m; deste, segue confrontando com Lote 75, com os seguintes azimute plano e distância:287°27'20.97" e 12.08 m; até o vértice Pt3, de coordenadas N 8802125.19 m e E 749865.35 m; deste, segue confrontando com Transversal 03, com os seguintes azimute plano e distância:19°24'51.92" e 6.96 m; até o vértice Pt0, de coordenadas N 8802131.75 m e E 749867.66 m, encerrando esta descrição. Todas as coordenadas aqui descritas estão georreferenciadas ao Sistema Geodésico Brasileiro, e encontram-se representadas no sistema UTM, referenciadas ao Meridiano Central -45, tendo como DATUM SIRGAS 2000</p>	76/2021
----	---	--	---------





PREFEITURA  
**XIQUE-XIQUE**  
TRABALHO SÉRIO, FUTURO CERTO.

SECRETARIA DA  
AÇÃO SOCIAL,  
TRABALHO E RENDA

		.Todos os azimutes e distâncias, área e perímetro foram calculados no plano de projeção UTM.	

1. Os Beneficiários ficam cientificados que apenas poderão gozar das benesses e gratuidades da REURB-S caso cumpram os requisitos previstos na Lei Federal nº 13.465/17 e no Decreto Federal nº 9.310/2018.



PREFEITURA  
**XIQUE-XIQUE**  
TRABALHO SÉRIO, FUTURO CERTO.

SECRETARIA DA  
AÇÃO SOCIAL,  
TRABALHO E RENDA



**MINHA CASA  
DE VERDADE**  
XIQUE - XIQUE - BA

1	<b>PREFEITURA MUNICIPAL DE XIQUE-XIQUE</b> CNPJ Nº 13.880.257/0001-27 Edifício José Peregrino - Praça Dom Máximo, 384 - Centro, Xique-Xique - BA, 47400-000	<b>LOTE 01 (um) do SETOR 02 da QUADRA 08 (oito)</b> , localizado no Bairro Conjunto Habitacional Raul Teixeira Braga, Xique-Xique/BA,
		01/2021



PREFEITURA  
**XIQUE-XIQUE**  
TRABALHO SÉRIO, FUTURO CERTO.

SECRETARIA DA  
AÇÃO SOCIAL,  
TRABALHO E RENDA



		<p>com as seguintes descrição, caracterização e confrontações: Inicia-se a descrição deste perímetro no vértice Pt0, de coordenadas N 8802167.62 m e E 749632.78 m, Datum SIRGAS 2000 com Meridiano Central -45, localizado a Rua Cinquenta e Três, Conjunto Habitacional Raul Teixeira Braga; deste, segue confrontando com Rua Cinquenta e Três, com os seguintes azimute plano e distância: 108°15'33.57" e 30.87 m; até o vértice Pt1, de coordenadas N 8802157.95 m e E 749662.09 m; deste, segue confrontando com Lote 02, com os seguintes azimute plano e distância: 198°01'5.22" e 20.71; até o vértice Pt2, de coordenadas N 8802138.26 m e E 749655.68 m; deste, segue confrontando com Lote 05, com os seguintes azimute plano e distância: 290°58'10.24" e 30.78; até o vértice Pt3, de coordenadas N 8802149.27 m e E 749626.94 m; deste, segue confrontando com Transversal Dois, com os seguintes azimute plano e distância: 17°39'14.72" e 19.26; até o vértice Pt0, de coordenadas N 8802167.62 m e E 749632.78 m, encerrando esta descrição. Todas as coordenadas aqui descritas estão georreferenciadas ao Sistema Geodésico Brasileiro e encontram-se representadas no sistema UTM, referenciadas ao Meridiano Central -45, tendo como DATUM SIRGAS 2000. Todos os azimutes e distâncias, área e perímetro foram calculados no plano de projeção UTM.</p>	
2	<b>PREFEITURA MUNICIPAL DE XIQUE-XIQUE</b> CNPJ Nº 13.880.257/0001-27 Edifício José Peregrino - Praça Dom Máximo, 384 - Centro, Xique-Xique - BA, 47400-000	<b>LOTE 02 (dois) do SETOR 02 (dois) da QUADRA 01 (um)</b> , localizado no Bairro Conjunto Habitacional Raul Teixeira Braga, Xique-Xique/BA, com as seguintes descrição, caracterização	02/2021



PREFEITURA  
**XIQUE-XIQUE**  
TRABALHO SÉRIO, FUTURO CERTO.

SECRETARIA DA  
AÇÃO SOCIAL,  
TRABALHO E RENDA



		<p>e confrontações: Inicia-se a descrição deste perímetro no vértice Pt0, de coordenadas N 8802158.06 m e E 749662.18 m, Datum SIRGAS 2000 com Meridiano Central -45, localizado a Rua Cinquneta e Três, Conjunto Habitacional Raul Teixeira Braga, Código INCRA ; deste, segue confrontando com Rua Cinquenta e Três, com os seguintes azimute plano e distância:107°53'31.74" e 49.92; até o vértice Pt1, de coordenadas N 8802142.72 m e E 749709.69 m; deste, segue confrontando com Lote 03, com os seguintes azimute plano e distância:196°48'17.74" e 21.98; até o vértice Pt2, de coordenadas N 8802121.68 m e E 749703.33 m; deste, segue confrontando com Lote 04, com os seguintes azimute plano e distância:288°29'27.65" e 10.10; até o vértice Pt3, de coordenadas N 8802124.88 m e E 749693.75 m; deste, segue confrontando com Lote 04, com os seguintes azimute plano e distância:199°22'4.40" e 69.27; até o vértice Pt4, de coordenadas N 8802059.53 m e E 749670.78 m; deste, segue confrontando com Rua Cinquenta e Quatro, com os seguintes azimute plano e distância:291°01'59.36" e 17.69; até o vértice Pt5, de coordenadas N 8802065.88 m e E 749654.27 m; deste, segue confrontando com Lote 05, com os seguintes azimute plano e distância:17°56'38.40" e 65.66; até o vértice Pt6, de coordenadas N 8802128.35 m e E 749674.50 m; deste, segue confrontando com Lote 05, com os seguintes azimute plano e distância:288°04'20.28" e 20.96; até o vértice Pt7, de coordenadas N 8802134.85 m e E 749654.57 m; deste, segue confrontando com Lote 01, com os seguintes azimute plano e distância:18°09'7.15" e 24.42; até o vértice Pt0, de coordenadas N</p>	
--	--	--	--



PREFEITURA  
**XIQUE-XIQUE**  
TRABALHO SÉRIO, FUTURO CERTO.

SECRETARIA DA  
AÇÃO SOCIAL,  
TRABALHO E RENDA



		<p>8802158.06 m e E 749662.18 m, encerrando esta descrição. Todas as coordenadas aqui descritas estão georreferenciadas ao Sistema Geodésico Brasileiro, a partir da estação RBMC de de coordenadas E m e N m, localizada em , e encontram-se representadas no sistema UTM, referenciadas ao Meridiano Central -45, tendo como DATUM SIRGAS 2000 .Todos os azimutes e distâncias, área e perímetro foram calculados no plano de projeção UTM.</p>	
3	<p><b>PREFEITURA MUNICIPAL DE XIQUE-XIQUE, CNPJ Nº 13.880.257/0001-27 EDIFÍCIO JOSÉ PEREGRINO - PRAÇA DOM MÁXIMO, 384 - CENTRO, XIQUE-XIQUE - BA, 47400-000</b></p>	<p><b>LOTE 03 (três) do SETOR 02 (dois) da QUADRA 01 (um),</b> localizado no Bairro Conjunto Habitacional Raul Teixeira Braga, Xique-Xique/BA, com as seguintes descrição, caracterização e confrontações: Inicia-se a descrição deste perímetro no vértice Pt0, de coordenadas N 8802137.93 m e E 749708.24 m, Datum SIRGAS 2000 com Meridiano Central -45, localizado a Rua Cinquenta e Três,</p>	03/2021



**PREFEITURA  
XIQUE-XIQUE**  
TRABALHO SÉRIO, FUTURO CERTO.

SECRETARIA DA  
AÇÃO SOCIAL,  
TRABALHO E RENDA



**MINHA CASA  
DE VERDADE**  
XIQUE - XIQUE - BA

		<p>Conjunto Habitacional Raul Teixeira Braga; deste, segue confrontando com Rua Cinquenta e Três, com os seguintes azimute plano e distância:108°12'47.31" e 30.65; até o vértice Pt1, de coordenadas N 8802128.35 m e E 749737.36 m; deste, segue confrontando com Transversal Dois, com os seguintes azimute plano e distância:199°24'43.67" e 17.12; até o vértice Pt2, de coordenadas N 8802112.20 m e E 749731.67 m; deste, segue confrontando com Lote 04, com os seguintes azimute plano e distância:288°29'12.98" e 29.87; até o vértice Pt3, de coordenadas N 8802121.68 m e E 749703.33 m; deste, segue confrontando com Lote 02, com os seguintes azimute plano e distância:16°48'1.51" e 16.97; até o vértice Pt0, de coordenadas N 8802137.93 m e E 749708.24 m, encerrando esta descrição. Todas as coordenadas aqui descritas estão georreferenciadas ao Sistema Geodésico Brasileiro e encontram-se representadas no sistema UTM, referenciadas ao Meridiano Central -45, tendo como DATUM SIRGAS 2000 .Todos os azimutes e distâncias, área e perímetro foram calculados no plano de projeção UTM.</p>	
4	<p><b>PREFEITURA MUNICIPAL DE XIQUE-XIQUE, CNPJ Nº 13.880.257/0001-27 EDIFÍCIO JOSÉ PEREGRINO - PRAÇA DOM MÁXIMO, 384 - CENTRO, XIQUE-XIQUE - BA, 47400-000</b></p>	<p><b>LOTE 04 (quatro) do SETOR 2 (dois) da QUADRA 01 (um),</b> localizado no Bairro Conjunto Habitacional Raul Teixeira Braga, Xique-Xique/BA, com as seguintes descrição, caracterização e confrontações: Inicia-se a descrição deste perímetro no vértice Pt0, de coordenadas N 8802124.88 m e E 749693.75 m, Datum SIRGAS 2000 com Meridiano Central - 45, localizado a Rua Cinquenta e Quatro, Conjunto Habitacional Raul Teixeira Braga; deste, segue confrontando com Lotes 02 e 03, com os seguintes azimute</p>	04/2021



**PREFEITURA  
XIQUE-XIQUE**  
TRABALHO SÉRIO, FUTURO CERTO.

SECRETARIA DA  
AÇÃO SOCIAL,  
TRABALHO E RENDA



		<p>plano e distância:108°29'17.03" e 39.98; até o vértice Pt1, de coordenadas N 8802112.20 m e E 749731.67 m; deste, segue confrontando com Transversal Dois, com os seguintes azimute plano e distância:198°55'28.77" e 69.84; até o vértice Pt2, de coordenadas N 8802046.14 m e E 749709.02 m; deste, segue confrontando com Rua Cinquenta e Quatro, com os seguintes azimute plano e distância:289°18'27.37" e 40.51; até o vértice Pt3, de coordenadas N 8802059.53 m e E 749670.78 m; deste, segue confrontando com Lote 02, com os seguintes azimute plano e distância:19°22'1.64" e 69.27; até o vértice Pt0, de coordenadas N 8802124.88 m e E 749693.75 m, encerrando esta descrição. Todas as coordenadas aqui descritas estão georreferenciadas ao Sistema Geodésico Brasileiro e encontram-se representadas no sistema UTM, referenciadas ao Meridiano Central -45, tendo como DATUM SIRGAS 2000 .Todos os azimutes e distâncias, área e perímetro foram calculados no plano de projeção UTM.</p>	
5	<b>PREFEITURA MUNICIPAL DE XIQUE-XIQUE, CNPJ Nº 13.880.257/0001-27 EDIFÍCIO JOSÉ PEREGRINO - PRAÇA DOM MÁXIMO, 384 - CENTRO, XIQUE-XIQUE - BA, 47400-000</b>	<b>LOTE 05 (cinco) do SETOR 2 (dois) da QUADRA 01 (um)</b> , localizado no Bairro Conjunto Habitacional Raul Teixeira Braga, Xique-Xique/BA, com as seguintes descrição, caracterização e confrontações: Inicia-se a descrição deste perímetro no vértice Pt0, de coordenadas N 8802151.04 m e E 749622.33 m, Datum SIRGAS 2000 com Meridiano Central -45, localizado a Rua Cinquenta e Quatro, Conjunto Habitacional Raul Teixeira Braga; deste, segue confrontando com Lote 01, com os seguintes azimute plano e distância:110°58'7.18" e 35.72; até o vértice Pt1, de coordenadas N 8802138.25 m e E 749655.68 m; deste, segue	05/2021



**PREFEITURA  
XIQUE-XIQUE**  
TRABALHO SÉRIO, FUTURO CERTO.

SECRETARIA DA  
AÇÃO SOCIAL,  
TRABALHO E RENDA



		<p>confrontando com Lote 02, com os seguintes azimute plano e distância:198°12'11.29" e 3.59; até o vértice Pt2, de coordenadas N 8802134.85 m e E 749654.56 m; deste, segue confrontando com Lote 02, com os seguintes azimute plano e distância:108°04'23.37" e 20.96; até o vértice Pt3, de coordenadas N 8802128.34 m e E 749674.49 m; deste, segue confrontando com Lote 02, com os seguintes azimute plano e distância:197°56'24.62" e 65.66; até o vértice Pt4, de coordenadas N 8802065.88 m e E 749654.27 m; deste, segue confrontando com Rua Cinquenta e Quatro, com os seguintes azimute plano e distância:289°15'26.62" e 56.31; até o vértice Pt5, de coordenadas N 8802084.45 m e E 749601.10 m; deste, segue confrontando com Transversal Um, com os seguintes azimute plano e distância:17°40'56.21" e 69.89; até o vértice Pt0, de coordenadas N 8802151.04 m e E 749622.33 m, encerrando esta descrição. Todas as coordenadas aqui descritas estão georreferenciadas ao Sistema Geodésico Brasileiro e encontram-se representadas no sistema UTM, referenciadas ao Meridiano Central -45, tendo como DATUM SIRGAS 2000 .Todos os azimutes e distâncias, área e perímetro foram calculados no plano de projeção UTM.</p>	





PREFEITURA  
**XIQUE-XIQUE**  
TRABALHO SÉRIO, FUTURO CERTO.

SECRETARIA DA  
AÇÃO SOCIAL,  
TRABALHO E RENDA

	nacionalidade, profissão, estado civil e endereço)	regularizado	Legitimação Fundiária
1	<p><b>PREFEITURA MUNICIPAL DE XIQUE-XIQUE CNPJ Nº 13.880.257/0001-27 EDIFÍCIO JOSÉ PEREGRINO - PRAÇA DOM MÁXIMO, 384 - CENTRO, XIQUE-XIQUE - BA, 47400-000</b></p>	<p><b>LOTE 01 (um) do SETOR 2 (dois) da QUADRA 09 (nove)</b>, localizado no Bairro Conjunto Habitacional Raul Teixeira Braga, Xique-Xique/BA, com as seguintes descrição, caracterização e confrontações: Inicia-se a descrição deste perímetro no vértice Pt0, de coordenadas N 8802129.30 m e E 749750.23 m, Datum SIRGAS 2000 com Meridiano Central -45, localizado a Rua Cinquenta e Três, Bairro Conjunto Habitacional Raul Teixeira Braga, deste, segue confrontando com Rua Cinquenta e Três, com os seguintes azimute plano e distância:107°21'37.65" e 10.99 m; até o vértice Pt1, de coordenadas N 8802126.02 m e E 749760.71 m; deste, segue confrontando com Lote 02, com os seguintes azimute plano e distância:198°25'58.32" e 11.04 m; até o vértice Pt2, de coordenadas N 8802115.55 m e E 749757.22 m; deste, segue confrontando com Lote 32, com os seguintes azimute plano e distância:287°25'53.89" e 9.95 m; até o vértice Pt3, de coordenadas N 8802118.53 m e E 749747.72 m; deste, segue confrontando com Transversal 02, com os seguintes azimute plano e distância:21°37'55.66" e 3.36 m; até o vértice Pt4, de coordenadas N 8802121.66 m e E 749748.96 m; deste, segue confrontando com Transversal 02, com os seguintes azimute plano e distância:290°45'9.78" e 1.11 m; até o vértice Pt5, de coordenadas N 8802122.05 m e E 749747.93 m; deste, segue confrontando com Transversal 02, com os seguintes azimute plano e distância:17°34'26.27" e 7.60 m; até o vértice Pt0, de coordenadas N 8802129.30 m e E 749750.23 m, encerrando esta descrição. Todas as coordenadas aqui descritas estão georreferenciadas ao Sistema Geodésico Brasileiro, e encontram-se representadas no sistema UTM, referenciadas ao Meridiano Central -45, tendo como DATUM SIRGAS 2000 .Todos os azimutes e distâncias, área e perímetro foram calculados no plano de projeção UTM.</p>	01/2021



PREFEITURA  
**XIQUE-XIQUE**  
TRABALHO SÉRIO, FUTURO CERTO.

SECRETARIA DA  
AÇÃO SOCIAL,  
TRABALHO E RENDA

2	<b>PREFEITURA MUNICIPAL DE XIQUE-XIQUE</b> <b>CNPJ Nº 13.880.257/0001-27 EDIFÍCIO JOSÉ</b> <b>PEREGRINO - PRAÇA DOM MÁXIMO, 384 -</b> <b>CENTRO, XIQUE-XIQUE - BA, 47400-000</b>	<b>LOTE 02 (dois) do SETOR 2 (dois) da</b> <b>QUADRA 09 (nove)</b> , localizado no Bairro Conjunto Habitacional Raul Teixeira Braga, Xique-Xique/BA, com as seguintes descrição, caracterização e confrontações: Inicia-se a descrição deste perímetro no vértice Pt0, de coordenadas N 8802126.03 m e E 749760.73 m, Datum SIRGAS 2000 com Meridiano Central -45, localizado a Rua Cinquenta e Três, Bairro Conjunto Habitacional Raul Teixeira Braga, deste, segue confrontando com Rua Cinquenta e Três, com os seguintes azimute plano e distância:108°32'18.61" e 8.74 m; até o vértice Pt1, de coordenadas N 8802123.25 m e E 749769.02 m; deste, segue confrontando com Lote 03, com os seguintes azimute plano e distância:198°37'15.32" e 19.85 m; até o vértice Pt2, de coordenadas N 8802104.44 m e E 749762.68 m; deste, segue confrontando com Lotes 29 e 30, com os seguintes azimute plano e distância:287°38'15.95" e 8.71 m; até o vértice Pt3, de coordenadas N 8802107.08 m e E 749754.38 m; deste, segue confrontando com Lote 32, com os seguintes azimute plano e distância:18°33'51.14" e 8.92 m; até o vértice Pt4, de coordenadas N 8802115.54 m e E 749757.22 m; deste, segue confrontando com Lote 01, com os seguintes azimute plano e distância:18°30'30.18" e 11.06 m; até o vértice Pt0, de coordenadas N 8802126.03 m e E 749760.73 m, encerrando esta descrição. Todas as coordenadas aqui descritas estão georreferenciadas ao Sistema Geodésico Brasileiro, e encontram-se representadas no sistema UTM, referenciadas ao Meridiano Central -45, tendo como DATUM SIRGAS 2000 .Todos os azimutes e distâncias, área e perímetro foram calculados no plano de projeção UTM.	02/2021
---	---	--	---------



PREFEITURA  
**XIQUE-XIQUE**  
TRABALHO SÉRIO, FUTURO CERTO.

SECRETARIA DA  
AÇÃO SOCIAL,  
TRABALHO E RENDA

3	<p><b>JONILDA SANCHO FRANCA</b>, brasileira, solteira, maior, operadora de caixa, RG nº 16.233.293-96 – SSP/BA, CPF/MF nº 861.684.825-80; Filiação: Nome da Mãe: Nicelia Reis dos Santos Nome do Pai: Milton Sancho da Franca Endereço: residente e domiciliada na Rua 53, nº130, Bairro Conjunto Habitacional Raul Teixeira Braga, Xique-Xique Bahia/BA.</p>	<p><b>LOTE 03 (três) do SETOR 2 (dois) da QUADRA 09 (nove)</b>, Área: 78.17 m<sup>2</sup>, Perímetro : 48.87 m localizado no Bairro Conjunto Habitacional Raul Teixeira Braga, Xique-Xique/BA, com as seguintes descrição, caracterização e confrontações: Inicia-se a descrição deste perímetro no vértice Pt0, de coordenadas N 8802123.78 m e E 749769.24 m, Datum SIRGAS 2000 com Meridiano Central -45, localizado a Rua Cinquenta e Três, Bairro Conjunto Habitacional Raul Teixeira Braga, deste, segue confrontando com Rua Cinquenta e Três, com os seguintes azimute plano e distância:107°30'1.97" e 3.79 m; até o vértice Pt1, de coordenadas N 8802122.63 m e E 749772.85 m; deste, segue confrontando com Lote 04, com os seguintes azimute plano e distância:198°43'32.72" e 20.68 m; até o vértice Pt2, de coordenadas N 8802103.05 m e E 749766.22 m; deste, segue confrontando com Lote 28, com os seguintes azimute plano e distância:288°03'8.79" e 3.78 m; até o vértice Pt3, de coordenadas N 8802104.22 m e E 749762.62 m; deste, segue confrontando com Lote 02, com os seguintes azimute plano e distância:18°41'38.61" e 20.64 m; até o vértice Pt0, de coordenadas N 8802123.78 m e E 749769.24 m, encerrando esta descrição. Todas as coordenadas aqui descritas estão georreferenciadas ao Sistema Geodésico Brasileiro, e encontram-se representadas no sistema UTM, referenciadas ao Meridiano Central -45, tendo como DATUM SIRGAS 2000 .Todos os azimutes e distâncias, área e perímetro foram calculados no plano de projeção UTM.</p>	03/2021
---	---	--	---------



PREFEITURA  
**XIQUE-XIQUE**  
TRABALHO SÉRIO, FUTURO CERTO.

SECRETARIA DA  
AÇÃO SOCIAL,  
TRABALHO E RENDA

4	<p><b>RAFAEL DA SILVA MUNIZ</b>, brasileiro, solteiro, maior, lavrador, RG nº 13.817.580-29 – SSP/BA, CPF/MF nº 413.000.158-29; Filiação: Nome da Mãe: Maria Catarina da Silva Muniz Nome do Pai: ----- Endereço: residente e domiciliado na Rua 53, nº148, Bairro Conjunto Habitacional Raul Teixeira Braga, Xique-Xique Bahia/BA.</p>	<p><b>LOTE 04 (quatro) do SETOR 2 (dois) da QUADRA 09 (nove)</b>, Área: 105.75 m<sup>2</sup>, Perímetro : 53.56 m localizado no Bairro Conjunto Habitacional Raul Teixeira Braga, Xique-Xique/BA, com as seguintes descrição, caracterização e confrontações: Inicia-se a descrição deste perímetro no vértice Pt0, de coordenadas N 8802123.89 m e E 749773.34 m, Datum SIRGAS 2000 com Meridiano Central - 45, localizado a Rua Cinquenta e Três, Bairro Conjunto Habitacional Raul Teixeira Braga, deste, segue confrontando com Rua Cinquenta e Três, com os seguintes azimute plano e distância:109°08'40.77" e 4.84 m; até o vértice Pt1, de coordenadas N 8802122.30 m e E 749777.91 m; deste, segue confrontando com Lote 05, com os seguintes azimute plano e distância:198°58'55.48" e 21.93 m; até o vértice Pt2, de coordenadas N 8802101.57 m e E 749770.78 m; deste, segue confrontando com Lote 28, com os seguintes azimute plano e distância:287°59'25.52" e 4.79 m; até o vértice Pt3, de coordenadas N 8802103.05 m e E 749766.22 m; deste, segue confrontando com Lote 03, com os seguintes azimute plano e distância:18°50'46.13" e 22.02 m; até o vértice Pt0, de coordenadas N 8802123.89 m e E 749773.34 m, encerrando esta descrição. Todas as coordenadas aqui descritas estão georreferenciadas ao Sistema Geodésico Brasileiro, e encontram-se representadas no sistema UTM, referenciadas ao Meridiano Central -45, tendo como DATUM SIRGAS 2000 .Todos os azimutes e distâncias, área e perímetro foram calculados no plano de projeção UTM.</p>	04/2021
---	---	--	---------



PREFEITURA  
**XIQUE-XIQUE**  
TRABALHO SÉRIO, FUTURO CERTO.

SECRETARIA DA  
AÇÃO SOCIAL,  
TRABALHO E RENDA

5	<p><b>IRANETE DE SOUZA CAFÉ</b>, brasileira, solteira, maior, lavradora, RG nº 13.758.455-51 – SSP/BA, CPF/MF nº 027.899.565-96; Filiação: Nome da Mãe: Maria de Souza Café Nome do Pai: Francisco Manoel de Souza Endereço: residente e domiciliada na Rua 53, nº158, Bairro Conjunto Habitacional Raul Teixeira Braga, Xique-Xique Bahia/BA.</p>	<p><b>LOTE 05 (cinco) do SETOR 2 (dois) da QUADRA 09 (nove)</b>, Área: 182.14 m², Perímetro : 61.43 m localizado no Bairro Conjunto Habitacional Raul Teixeira Braga, Xique-Xique/BA, com as seguintes descrição, caracterização e confrontações: Inicia-se a descrição deste perímetro no vértice Pt0, de coordenadas N 8802122.32 m e E 749777.97 m, Datum SIRGAS 2000 com Meridiano Central -45, localizado a Rua Cinquenta e Três, Bairro Conjunto Habitacional Raul Teixeira Braga, deste, segue confrontando com Rua Cinquenta e Três, com os seguintes azimute plano e distância:107°23'44.70" e 4.74 m; até o vértice Pt1, de coordenadas N 8802120.90 m e E 749782.49 m; deste, segue confrontando com Rua Cinquenta e Três, com os seguintes azimute plano e distância:13°25'25.90" e 0.51 m; até o vértice Pt2, de coordenadas N 8802121.40 m e E 749782.61 m; deste, segue confrontando com Rua Cinquenta e Três, com os seguintes azimute plano e distância:109°46'3.37" e 3.65 m; até o vértice Pt3, de coordenadas N 8802120.17 m e E 749786.05 m; deste, segue confrontando com Lote 06, com os seguintes azimute plano e distância:199°49'29.33" e 22.54 m; até o vértice Pt4, de coordenadas N 8802098.96 m e E 749778.40 m; deste, segue confrontando com Lote 27, com os seguintes azimute plano e distância:288°49'24.58" e 8.04 m; até o vértice Pt5, de coordenadas N 8802101.56 m e E 749770.79 m; deste, segue confrontando com Lote 04, com os seguintes azimute plano e distância:19°04'43.23" e 21.97 m; até o vértice Pt0, de coordenadas N 8802122.32 m e E 749777.97 m, encerrando esta descrição. Todas as coordenadas aqui descritas estão georreferenciadas ao Sistema Geodésico Brasileiro, e encontram-se representadas no sistema UTM, referenciadas ao Meridiano Central -45, tendo como DATUM SIRGAS 2000 .Todos os azimutes e distâncias, área e perímetro foram calculados no plano de projeção UTM.</p>	05/2021
---	--	---	---------



PREFEITURA  
**XIQUE-XIQUE**  
TRABALHO SÉRIO, FUTURO CERTO.

SECRETARIA DA  
AÇÃO SOCIAL,  
TRABALHO E RENDA

6	<p><b>PREFEITURA MUNICIPAL DE XIQUE-XIQUE</b> CNPJ Nº 13.880.257/0001-27 <b>EDIFÍCIO JOSÉ PEREGRINO - PRAÇA DOM MÁXIMO, 384 - CENTRO, XIQUE-XIQUE - BA, 47400-000</b></p>	<p><b>LOTE 06 (seis) do SETOR 2 (dois) da QUADRA 09 (nove)</b>, localizado no Bairro Conjunto Habitacional Raul Teixeira Braga, Xique-Xique/BA, com as seguintes descrição, caracterização e confrontações: Inicia-se a descrição deste perímetro no vértice Pt0, de coordenadas N 8802120.11 m e E 749786.05 m, Datum SIRGAS 2000 com Meridiano Central -45, localizado a Rua Cinquenta e Três, Bairro Conjunto Habitacional Raul Teixeira Braga, deste, segue confrontando com Rua Cinquenta e Três, com os seguintes azimute plano e distância:105°10'21.18" e 2.61 m; até o vértice Pt1, de coordenadas N 8802119.43 m e E 749788.57 m; deste, segue confrontando com Lote 07, com os seguintes azimute plano e distância:196°54'8.30" e 22.75 m; até o vértice Pt2, de coordenadas N 8802097.66 m e E 749781.96 m; deste, segue confrontando com Lotes 26 e 27, com os seguintes azimute plano e distância:290°05'40.74" e 3.77 m; até o vértice Pt3, de coordenadas N 8802098.96 m e E 749778.41 m; deste, segue confrontando com Lote 05, com os seguintes azimute plano e distância:19°51'30.89" e 22.49 m; até o vértice Pt0, de coordenadas N 8802120.11 m e E 749786.05 m, encerrando esta descrição. Todas as coordenadas aqui descritas estão georreferenciadas ao Sistema Geodésico Brasileiro, e encontram-se representadas no sistema UTM, referenciadas ao Meridiano Central -45, tendo como DATUM SIRGAS 2000 .Todos os azimutes e distâncias, área e perímetro foram calculados no plano de projeção UTM.</p>	06/2021
---	---	--	---------



PREFEITURA  
**XIQUE-XIQUE**  
TRABALHO SÉRIO, FUTURO CERTO.

SECRETARIA DA  
AÇÃO SOCIAL,  
TRABALHO E RENDA

7	<p><b>MARIVÂNIA OLIVEIRA GUERRA</b>, brasileira, solteira, maior, pescadora, RG nº 15.628.754-42 – SSP/BA, CPFMF nº 046.095.175-07; Filiação: Nome da Mãe: Maria Santana Oliveira Guerra Nome do Pai: Gregório Ferreira Guerra Endereço: residente e domiciliada na Rua 53, nº164, Bairro Conjunto Habitacional Raul Teixeira Braga, Xique-Xique Bahia/BA.</p>	<p><b>LOTE 07 (sete) do SETOR 2 (dois) da QUADRA 09 (nove)</b>, Área: 113.40 m<sup>2</sup>, Perímetro : 55.30 m localizado no Bairro Conjunto Habitacional Raul Teixeira Braga, Xique-Xique/BA, com as seguintes descrição, caracterização e confrontações: Inicia-se a descrição deste perímetro no vértice Pt0, de coordenadas N 8802119.30 m e E 749788.57 m, Datum SIRGAS 2000 com Meridiano Central -45, localizado a Rua Cinquenta e Três, Bairro Conjunto Habitacional Raul Teixeira Braga, deste, segue confrontando com Rua Cinquenta e Três, com os seguintes azimute plano e distância:109°30'8.30" e 5.33 m; até o vértice Pt1, de coordenadas N 8802117.52 m e E 749793.60 m; deste, segue confrontando com Lote 08, com os seguintes azimute plano e distância:198°33'57.14" e 22.66 m; até o vértice Pt2, de coordenadas N 8802096.04 m e E 749786.39 m; deste, segue confrontando com Lote 26, com os seguintes azimute plano e distância:290°02'42.90" e 4.70 m; até o vértice Pt3, de coordenadas N 8802097.65 m e E 749781.97 m; deste, segue confrontando com Lote 06, com os seguintes azimute plano e distância:16°57'40.83" e 22.63 m; até o vértice Pt0, de coordenadas N 8802119.30 m e E 749788.57 m, encerrando esta descrição. Todas as coordenadas aqui descritas estão georreferenciadas ao Sistema Geodésico Brasileiro, e encontram-se representadas no sistema UTM, referenciadas ao Meridiano Central -45, tendo como DATUM SIRGAS 2000 .Todos os azimutes e distâncias, área e perímetro foram calculados no plano de projeção UTM.</p>	07/2021
---	--	--	---------



PREFEITURA  
**XIQUE-XIQUE**  
TRABALHO SÉRIO, FUTURO CERTO.

SECRETARIA DA  
AÇÃO SOCIAL,  
TRABALHO E RENDA

8	<b>PREFEITURA MUNICIPAL DE XIQUE-XIQUE</b> CNPJ Nº 13.880.257/0001-27 <b>EDIFÍCIO JOSÉ PEREGRINO - PRAÇA DOM MÁXIMO, 384 - CENTRO, XIQUE-XIQUE - BA, 47400-000</b>	<b>LOTE 08 (oito) do SETOR 2 (dois) da QUADRA 09 (nove)</b> , localizado no Bairro Conjunto Habitacional Raul Teixeira Braga, Xique-Xique/BA, com as seguintes descrição, caracterização e confrontações: Inicia-se a descrição deste perímetro no vértice Pt0, de coordenadas N 8802117.45 m e E 749793.63 m, Datum SIRGAS 2000 com Meridiano Central -45, localizado a Rua Cinquenta e Três, Bairro Conjunto Habitacional Raul Teixeira Braga, deste, segue confrontando com Rua Cinquenta e Três, com os seguintes azimute plano e distância:110°11'25.60" e 5.02 m; até o vértice Pt1, de coordenadas N 8802115.72 m e E 749798.34 m; deste, segue confrontando com Lote 09, com os seguintes azimute plano e distância:199°45'7.32" e 22.42 m; até o vértice Pt2, de coordenadas N 8802094.62 m e E 749790.77 m; deste, segue confrontando com Lote 25, com os seguintes azimute plano e distância:287°56'16.99" e 4.60 m; até o vértice Pt3, de coordenadas N 8802096.04 m e E 749786.39 m; deste, segue confrontando com Lote 07, com os seguintes azimute plano e distância:18°40'32.32" e 22.61 m; até o vértice Pt0, de coordenadas N 8802117.45 m e E 749793.63 m, encerrando esta descrição. Todas as coordenadas aqui descritas estão georreferenciadas ao Sistema Geodésico Brasileiro, e encontram-se representadas no sistema UTM, referenciadas ao Meridiano Central -45, tendo como DATUM SIRGAS 2000 .Todos os azimutes e distâncias, área e perímetro foram calculados no plano de projeção UTM.	08/2021
---	---	--	---------





PREFEITURA  
**XIQUE-XIQUE**  
TRABALHO SÉRIO, FUTURO CERTO.

SECRETARIA DA  
AÇÃO SOCIAL,  
TRABALHO E RENDA

9	<b>PREFEITURA MUNICIPAL DE XIQUE-XIQUE</b> CNPJ Nº 13.880.257/0001-27 <b>EDIFÍCIO JOSÉ PEREGRINO - PRAÇA DOM MÁXIMO, 384 - CENTRO, XIQUE-XIQUE - BA, 47400-000</b>	<b>LOTE 09 (nove) do SETOR 2 (dois) da QUADRA 09 (nove)</b> , localizado no Bairro Conjunto Habitacional Raul Teixeira Braga, Xique-Xique/BA, com as seguintes descrição, caracterização e confrontações: Inicia-se a descrição deste perímetro no vértice Pt0, de coordenadas N 8802115.35 m e E 749798.28 m, Datum SIRGAS 2000 com Meridiano Central -45, localizado a Rua Cinquenta e Três, Bairro Conjunto Habitacional Raul Teixeira Braga, deste, segue confrontando com Rua Cinquenta e Três, com os seguintes azimute plano e distância:108°01'0.13" e 3.94 m; até o vértice Pt1, de coordenadas N 8802114.13 m e E 749802.02 m; deste, segue confrontando com Lote 10, com os seguintes azimute plano e distância:198°47'56.04" e 22.08 m; até o vértice Pt2, de coordenadas N 8802093.23 m e E 749794.91 m; deste, segue confrontando com Lotes 24 e 25, com os seguintes azimute plano e distância:288°33'24.42" e 4.36 m; até o vértice Pt3, de coordenadas N 8802094.62 m e E 749790.78 m; deste, segue confrontando com Lote 08, com os seguintes azimute plano e distância:19°53'9.57" e 22.05 m; até o vértice Pt0, de coordenadas N 8802115.35 m e E 749798.28 m, encerrando esta descrição. Todas as coordenadas aqui descritas estão georreferenciadas ao Sistema Geodésico Brasileiro, e encontram-se representadas no sistema UTM, referenciadas ao Meridiano Central -45, tendo como DATUM SIRGAS 2000 .Todos os azimutes e distâncias, área e perímetro foram calculados no plano de projeção UTM.	09/2021
---	---	---	---------



PREFEITURA  
**XIQUE-XIQUE**  
TRABALHO SÉRIO, FUTURO CERTO.

SECRETARIA DA  
AÇÃO SOCIAL,  
TRABALHO E RENDA

<p><b>10</b></p>	<p><b>PREFEITURA MUNICIPAL DE XIQUE-XIQUE</b> <b>CNPJ Nº 13.880.257/0001-27 EDIFÍCIO JOSÉ</b> <b>PEREGRINO - PRAÇA DOM MÁXIMO, 384 -</b> <b>CENTRO, XIQUE-XIQUE - BA, 47400-000</b></p>	<p><b>LOTE 10 (dez) do SETOR 2 (dois)</b> da <b>QUADRA 09 (nove)</b>, localizado no Bairro Conjunto Habitacional Raul Teixeira Braga, Xique-Xique/BA, com as seguintes descrição, caracterização e confrontações: Inicia-se a descrição deste perímetro no vértice Pt0, de coordenadas N 8802113.99 m e E 749802.03 m, Datum SIRGAS 2000 com Meridiano Central -45, localizado a Rua Cinquenta e Três, Bairro Conjunto Habitacional Raul Teixeira Braga, deste, segue confrontando com Rua Cinquenta e Três, com os seguintes azimute plano e distância:107°17'3.49" e 7.01 m; até o vértice Pt1, de coordenadas N 8802111.91 m e E 749808.73 m; deste, segue confrontando com Lote 11, com os seguintes azimute plano e distância:198°35'43.45" e 22.05 m; até o vértice Pt2, de coordenadas N 8802091.00 m e E 749801.70 m; deste, segue confrontando com Lotes 23 e 24, com os seguintes azimute plano e distância:288°07'56.10" e 7.13 m; até o vértice Pt3, de coordenadas N 8802093.22 m e E 749794.92 m; deste, segue confrontando com Lote 09, com os seguintes azimute plano e distância:18°54'34.52" e 21.95 m; até o vértice Pt0, de coordenadas N 8802113.99 m e E 749802.03 m, encerrando esta descrição. Todas as coordenadas aqui descritas estão georreferenciadas ao Sistema Geodésico Brasileiro, e encontram-se representadas no sistema UTM, referenciadas ao Meridiano Central -45, tendo como DATUM SIRGAS 2000 .Todos os azimutes e distâncias, área e perímetro foram calculados no plano de projeção UTM.</p>	<p>10/2021</p>
------------------	---	--	----------------



PREFEITURA  
**XIQUE-XIQUE**  
TRABALHO SÉRIO, FUTURO CERTO.

SECRETARIA DA  
AÇÃO SOCIAL,  
TRABALHO E RENDA

11	<p><b>MARIA FERREIRA SILVA</b>, brasileira, solteira, maior, lavradora, RG nº 07.512.977-98 – SSP/BA, CPF/MF nº 892.395.555-87; Filiação: Nome da Mãe- Felipa Martins do Santos Nome do Pai- Manoel Ferreira da Guerra Endereço: residente e domiciliada na Rua 53, nº15, Bairro Conjunto Habitacional Raul Teixeira Braga, Xique-Xique Bahia/BA.</p>	<p><b>LOTE 11 (onze) do SETOR 2 (dois) da QUADRA 09 (nove)</b>, Área: 174.09 m<sup>2</sup>, Perímetro : 59.59 m localizado no Bairro Conjunto Habitacional Raul Teixeira Braga, Xique-Xique/BA, com as seguintes descrição, caracterização e confrontações: Inicia-se a descrição deste perímetro no vértice Pt0, de coordenadas N 8802111.97 m e E 749808.78 m, Datum SIRGAS 2000 com Meridiano Central -45, localizado a Rua Cinquenta e Três, Bairro Conjunto Habitacional Raul Teixeira Braga, deste, segue confrontando com Rua Cinquenta e Três, com os seguintes azimute plano e distância: 108°59'30.70" e 7.99 m; até o vértice Pt1, de coordenadas N 8802109.37 m e E 749816.34 m; deste, segue confrontando com Lote 12, com os seguintes azimute plano e distância: 198°39'28.03" e 21.69 m; até o vértice Pt2, de coordenadas N 8802088.81 m e E 749809.40 m; deste, segue confrontando com Lote 22, com os seguintes azimute plano e distância: 287°02'17.99" e 7.98 m; até o vértice Pt3, de coordenadas N 8802091.15 m e E 749801.77 m; deste, segue confrontando com Lote 10, com os seguintes azimute plano e distância: 18°37'31.44" e 21.96 m; até o vértice Pt0, de coordenadas N 8802111.97 m e E 749808.78 m, encerrando esta descrição. Todas as coordenadas aqui descritas estão georreferenciadas ao Sistema Geodésico Brasileiro, e encontram-se representadas no sistema UTM, referenciadas ao Meridiano Central -45, tendo como DATUM SIRGAS 2000. Todos os azimutes e distâncias, área e perímetro foram calculados no plano de projeção UTM.</p>	11/2021
----	---	---	---------



PREFEITURA  
**XIQUE-XIQUE**  
TRABALHO SÉRIO, FUTURO CERTO.

SECRETARIA DA  
AÇÃO SOCIAL,  
TRABALHO E RENDA

12	<b>PREFEITURA MUNICIPAL DE XIQUE-XIQUE</b> <b>CNPJ Nº 13.880.257/0001-27 EDIFÍCIO JOSÉ PEREGRINO - PRAÇA DOM MÁXIMO, 384 - CENTRO, XIQUE-XIQUE - BA, 47400-000</b>	<b>LOTE 12 (doze) do SETOR 2 (dois)</b> da <b>QUADRA 09 (nove)</b> , localizado no Bairro Conjunto Habitacional Raul Teixeira Braga, Xique-Xique/BA, com as seguintes descrição, caracterização e confrontações: Inicia-se a descrição deste perímetro no vértice Pt0, de coordenadas N 8802108.01 m e E 749815.92 m, Datum SIRGAS 2000 com Meridiano Central -45, localizado a Rua Cinquenta e Três, Bairro Conjunto Habitacional Raul Teixeira Braga, deste, segue confrontando com Rua Cinquenta e Três, com os seguintes azimute plano e distância: 111°57'49.13" e 2.93 m; até o vértice Pt1, de coordenadas N 8802106.92 m e E 749818.64 m; deste, segue confrontando com Lote 13, com os seguintes azimute plano e distância: 198°21'51.39" e 20.21 m; até o vértice Pt2, de coordenadas N 8802087.74 m e E 749812.27 m; deste, segue confrontando com Lote 21, com os seguintes azimute plano e distância: 290°23'16.34" e 3.07 m; até o vértice Pt3, de coordenadas N 8802088.80 m e E 749809.40 m; deste, segue confrontando com Lote 11, com os seguintes azimute plano e distância: 18°46'19.71" e 20.29 m; até o vértice Pt0, de coordenadas N 8802108.01 m e E 749815.92 m, encerrando esta descrição. Todas as coordenadas aqui descritas estão georreferenciadas ao Sistema Geodésico Brasileiro, e encontram-se representadas no sistema UTM, referenciadas ao Meridiano Central -45, tendo como DATUM SIRGAS 2000. Todos os azimutes e distâncias, área e perímetro foram calculados no plano de projeção UTM.	12/2021
----	---	--	---------



PREFEITURA  
**XIQUE-XIQUE**  
TRABALHO SÉRIO, FUTURO CERTO.

SECRETARIA DA  
AÇÃO SOCIAL,  
TRABALHO E RENDA

13	<b>PREFEITURA MUNICIPAL DE XIQUE-XIQUE</b> <b>CNPJ Nº 13.880.257/0001-27 EDIFÍCIO JOSÉ PEREGRINO - PRAÇA DOM MÁXIMO, 384 - CENTRO, XIQUE-XIQUE - BA, 47400-000</b>	<b>LOTE 13 (treze) do SETOR 2 (dois) da QUADRA 09 (nove)</b> , localizado no Bairro Conjunto Habitacional Raul Teixeira Braga, Xique-Xique/BA, com as seguintes descrição, caracterização e confrontações: Inicia-se a descrição deste perímetro no vértice Pt0, de coordenadas N 8802106.84 m e E 749818.62 m, Datum SIRGAS 2000 com Meridiano Central -45, localizado a Rua Cinquenta e Três, Bairro Conjunto Habitacional Raul Teixeira Braga, deste, segue confrontando com Rua Cinquenta e Três, com os seguintes azimute plano e distância: 108°35'35.22" e 5.32 m; até o vértice Pt1, de coordenadas N 8802105.14 m e E 749823.67 m; deste, segue confrontando com Lote 14, com os seguintes azimute plano e distância: 197°56'31.51" e 20.29 m; até o vértice Pt2, de coordenadas N 8802085.84 m e E 749817.42 m; deste, segue confrontando com Lote 21, com os seguintes azimute plano e distância: 290°13'29.07" e 5.48 m; até o vértice Pt3, de coordenadas N 8802087.73 m e E 749812.28 m; deste, segue confrontando com Lote 12, com os seguintes azimute plano e distância: 18°22'54.55" e 20.14 m; até o vértice Pt0, de coordenadas N 8802106.84 m e E 749818.62 m, encerrando esta descrição. Todas as coordenadas aqui descritas estão georreferenciadas ao Sistema Geodésico Brasileiro, e encontram-se representadas no sistema UTM, referenciadas ao Meridiano Central -45, tendo como DATUM SIRGAS 2000. Todos os azimutes e distâncias, área e perímetro foram calculados no plano de projeção UTM.	13/2021
----	---	--	---------



PREFEITURA  
**XIQUE-XIQUE**  
TRABALHO SÉRIO, FUTURO CERTO.

SECRETARIA DA  
AÇÃO SOCIAL,  
TRABALHO E RENDA

<p>14</p>	<p><b>CICERO LOPES DE SOUZA</b>, brasileiro, casado, maior, pescador, RG nº 13.077.742-02 SSP/BA, inscrito no CPF/MF sob nº 022.763.945-60; Filiação: Nome da Mãe: Ana Lopes de Souza Nome do Pai: Manoel Messias Lopes. Endereço: residentes e domiciliados na Rua 53, nº206 Xique-Xique Bahia/BA; Cônjuge: <b>Joana da Silva Souza</b>, brasileira, RG nº 14.529.372-65 SSP/BA, CPF/MF nº 061.846.705-06, pelo regime da <b>comunhão Universal</b>.</p>	<p><b>LOTE 14 (quatorze) do SETOR 2 (dois) da QUADRA 09 (nove)</b>, Área: 164.40 m<sup>2</sup>, Perímetro : 57.08 m localizado no Bairro Conjunto Habitacional Raul Teixeira Braga, Xique-Xique/BA, com as seguintes descrição, caracterização e confrontações: Inicia-se a descrição deste perímetro no vértice Pt0, de coordenadas N 8802105.17 m e E 749823.70 m, Datum SIRGAS 2000 com Meridiano Central -45, localizado a Rua Cinquenta e Três, Bairro Conjunto Habitacional Raul Teixeira Braga, deste, segue confrontando com Rua Cinquenta e Três, com os seguintes azimute plano e distância: 107°19'59.36" e 8.15 m; até o vértice Pt1, de coordenadas N 8802102.74 m e E 749831.48 m; deste, segue confrontando com Lote 15, com os seguintes azimute plano e distância: 198°42'11.08" e 20.75 m; até o vértice Pt2, de coordenadas N 8802083.08 m e E 749824.83 m; deste, segue confrontando com Lote 21, com os seguintes azimute plano e distância: 290°24'40.44" e 7.88 m; até o vértice Pt3, de coordenadas N 8802085.83 m e E 749817.44 m; deste, segue confrontando com Lote 13, com os seguintes azimute plano e distância: 17°56'10.86" e 20.32 m; até o vértice Pt0, de coordenadas N 8802105.17 m e E 749823.70 m, encerrando esta descrição. Todas as coordenadas aqui descritas estão georreferenciadas ao Sistema Geodésico Brasileiro, e encontram-se representadas no sistema UTM, referenciadas ao Meridiano Central -45, tendo como DATUM SIRGAS 2000. Todos os azimutes e distâncias, área e perímetro foram calculados no plano de projeção UTM.</p>	<p>14/2021</p>
-----------	---	---	----------------



PREFEITURA  
**XIQUE-XIQUE**  
TRABALHO SÉRIO, FUTURO CERTO.

SECRETARIA DA  
AÇÃO SOCIAL,  
TRABALHO E RENDA

15	<p><b>ELIANA GOMES DA SILVA</b>, brasileira, solteira, maior, lavradora, RG nº 12.976.822-70 – SSP/BA, CPF/MF nº 010.129.865-00; Filiação: Nome da Mãe: Aurea Mangabeira Barbosa Nome do Pai: Mario Gomes da Silva Endereço: residente e domiciliada na Rua 53, nº208, Bairro Conjunto Habitacional Raul Teixeira Braga, Xique-Xique Bahia/BA.</p>	<p><b>LOTE 15 (quinze) do SETOR 2 (dois) da QUADRA 09 (nove)</b>, Área: 72.47 m<sup>2</sup>, Perímetro : 48.45 m localizado no Bairro Conjunto Habitacional Raul Teixeira Braga, Xique-Xique/BA, com as seguintes descrição, caracterização e confrontações: Inicia-se a descrição deste perímetro no vértice Pt0, de coordenadas N 8802102.71 m e E 749831.50 m, Datum SIRGAS 2000 com Meridiano Central -45, localizado a Rua Cinquenta e Três, Bairro Conjunto Habitacional Raul Teixeira Braga, deste, segue confrontando com Rua Cinquenta e Três, com os seguintes azimute plano e distância: 108°05'59.28" e 3.26 m; até o vértice Pt1, de coordenadas N 8802101.70 m e E 749834.61 m; deste, segue confrontando com Lote 16, com os seguintes azimute plano e distância: 197°28'26.31" e 20.74 m; até o vértice Pt2, de coordenadas N 8802081.92 m e E 749828.38 m; deste, segue confrontando com Lote 20, com os seguintes azimute plano e distância: 288°08'35.13" e 3.73 m; até o vértice Pt3, de coordenadas N 8802083.08 m e E 749824.83 m; deste, segue confrontando com Lote 14, com os seguintes azimute plano e distância: 18°46'30.36" e 20.74 m; até o vértice Pt0, de coordenadas N 8802102.71 m e E 749831.50 m, encerrando esta descrição. Todas as coordenadas aqui descritas estão georreferenciadas ao Sistema Geodésico Brasileiro, e encontram-se representadas no sistema UTM, referenciadas ao Meridiano Central -45, tendo como DATUM SIRGAS 2000. Todos os azimutes e distâncias, área e perímetro foram calculados no plano de projeção UTM.</p>	15/2021
----	--	--	---------



PREFEITURA  
**XIQUE-XIQUE**  
TRABALHO SÉRIO, FUTURO CERTO.

SECRETARIA DA  
AÇÃO SOCIAL,  
TRABALHO E RENDA

16	<b>PREFEITURA MUNICIPAL DE XIQUE-XIQUE</b> <b>CNPJ Nº 13.880.257/0001-27 EDIFÍCIO JOSÉ</b> <b>PEREGRINO - PRAÇA DOM MÁXIMO, 384 -</b> <b>CENTRO, XIQUE-XIQUE - BA, 47400-000</b>	<b>LOTE 16 (dezesesseis) do SETOR 2 (dois)</b> da <b>QUADRA 09 (nove)</b> , localizado no Bairro Conjunto Habitacional Raul Teixeira Braga, Xique-Xique/BA, com as seguintes descrição, caracterização e confrontações. Inicia-se a descrição deste perímetro no vértice Pt0, de coordenadas N 8802101.70 m e E 749834.62 m, Datum SIRGAS 2000 com Meridiano Central - 45, localizado a Rua Cinquenta e Três, Bairro Conjunto Habitacional Raul Teixeira Braga, deste, segue confrontando com Rua Cinquenta e Três, com os seguintes azimute plano e distância: 107°25'23.74" e 4.89 m; até o vértice Pt1, de coordenadas N 8802100.24 m e E 749839.29 m; deste, segue confrontando com Lote 17, com os seguintes azimute plano e distância: 197°37'36.78" e 20.77 m; até o vértice Pt2, de coordenadas N 8802080.44 m e E 749833.00 m; deste, segue confrontando com Lote 20, com os seguintes azimute plano e distância: 287°44'27.80" e 4.85 m; até o vértice Pt3, de coordenadas N 8802081.92 m e E 749828.38 m; deste, segue confrontando com Lote 15, com os seguintes azimute plano e distância: 17°31'10.61" e 20.75 m; até o vértice Pt0, de coordenadas N 8802101.70 m e E 749834.62 m, encerrando esta descrição. Todas as coordenadas aqui descritas estão georreferenciadas ao Sistema Geodésico Brasileiro, e encontram-se representadas no sistema UTM, referenciadas ao Meridiano Central -45, tendo como DATUM SIRGAS 2000. Todos os azimutes e distâncias, área e perímetro foram calculados no plano de projeção UTM.	16/2021
----	---	--	---------





PREFEITURA  
**XIQUE-XIQUE**  
TRABALHO SÉRIO, FUTURO CERTO.

SECRETARIA DA  
AÇÃO SOCIAL,  
TRABALHO E RENDA

17	<b>PREFEITURA MUNICIPAL DE XIQUE-XIQUE</b> CNPJ Nº 13.880.257/0001-27 <b>EDIFÍCIO JOSÉ PEREGRINO - PRAÇA DOM MÁXIMO, 384 - CENTRO, XIQUE-XIQUE - BA, 47400-000</b>	<b>LOTE 17 (dezessete) do SETOR 2 (dois) da QUADRA 09 (nove)</b> , localizado no Bairro Conjunto Habitacional Raul Teixeira Braga, Xique-Xique/BA, com as seguintes descrição, caracterização e confrontações: Inicia-se a descrição deste perímetro no vértice Pt0, de coordenadas N 8802100.19 m e E 749839.28 m, Datum SIRGAS 2000 com Meridiano Central -45, localizado a Rua Cinquenta e Três, Bairro Conjunto Habitacional Raul Teixeira Braga, deste, segue confrontando com Rua Cinquenta e Três, com os seguintes azimute plano e distância: 107°57'50.97" e 9.56 m; até o vértice Pt1, de coordenadas N 8802097.24 m e E 749848.38 m; deste, segue confrontando com Transversal 03, com os seguintes azimute plano e distância: 199°00'37.63" e 20.58 m; até o vértice Pt2, de coordenadas N 8802077.78 m e E 749841.68 m; deste, segue confrontando com Lote 18, com os seguintes azimute plano e distância: 287°00'3.81" e 9.07 m; até o vértice Pt3, de coordenadas N 8802080.44 m e E 749833.00 m; deste, segue confrontando com Lote 16, com os seguintes azimute plano e distância: 17°38'40.57" e 20.73 m; até o vértice Pt0, de coordenadas N 8802100.19 m e E 749839.28 m, encerrando esta descrição. Todas as coordenadas aqui descritas estão georreferenciadas ao Sistema Geodésico Brasileiro, e encontram-se representadas no sistema UTM, referenciadas ao Meridiano Central - 45, tendo como DATUM SIRGAS 2000. Todos os azimutes e distâncias, área e perímetro foram calculados no plano de projeção UTM.	17/2021
----	---	---	---------



PREFEITURA  
**XIQUE-XIQUE**  
TRABALHO SÉRIO, FUTURO CERTO.

SECRETARIA DA  
AÇÃO SOCIAL,  
TRABALHO E RENDA

18	<b>PREFEITURA MUNICIPAL DE XIQUE-XIQUE</b> CNPJ Nº 13.880.257/0001-27 EDIFÍCIO JOSÉ PEREGRINO - PRAÇA DOM MÁXIMO, 384 - CENTRO, XIQUE-XIQUE - BA, 47400-000	<b>LOTE 18 (dezoito) do SETOR 2 (dois) da QUADRA 09 (nove)</b> , localizado no Bairro Conjunto Habitacional Raul Teixeira Braga, Xique-Xique/BA, com as seguintes descrição, caracterização e confrontações: Inicia-se a descrição deste perímetro no vértice Pt0, de coordenadas N 8802080.43 m e E 749833.00 m, Datum SIRGAS 2000 com Meridiano Central -45, localizado a Rua Cinquenta e Três, Bairro Conjunto Habitacional Raul Teixeira Braga, deste, segue confrontando com Lote 17, com os seguintes azimute plano e distância: 107°02'19.72" e 9.19 m; até o vértice Pt1, de coordenadas N 8802077.74 m e E 749841.79 m; deste, segue confrontando com Transversal 03, com os seguintes azimute plano e distância: 198°57'47.40" e 8.30 m; até o vértice Pt2, de coordenadas N 8802069.89 m e E 749839.09 m; deste, segue confrontando com Lotes 19 e 19.1, com os seguintes azimute plano e distância: 289°47'26.67" e 9.13 m; até o vértice Pt3, de coordenadas N 8802072.98 m e E 749830.50 m; deste, segue confrontando com Lote 20, com os seguintes azimute plano e distância: 18°29'58.41" e 7.86 m; até o vértice Pt0, de coordenadas N 8802080.43 m e E 749833.00 m, encerrando esta descrição. Todas as coordenadas aqui descritas estão georreferenciadas ao Sistema Geodésico Brasileiro, e encontram-se representadas no sistema UTM, referenciadas ao Meridiano Central -45, tendo como DATUM SIRGAS 2000. Todos os azimutes e distâncias, área e perímetro foram calculados no plano de projeção UTM.	18/2021
----	--	--	---------



PREFEITURA  
**XIQUE-XIQUE**  
TRABALHO SÉRIO, FUTURO CERTO.

SECRETARIA DA  
AÇÃO SOCIAL,  
TRABALHO E RENDA

19	<b>PREFEITURA MUNICIPAL DE XIQUE-XIQUE</b> <b>CNPJ Nº 13.880.257/0001-27 EDIFÍCIO JOSÉ</b> <b>PEREGRINO - PRAÇA DOM MÁXIMO, 384 -</b> <b>CENTRO, XIQUE-XIQUE - BA, 47400-000</b>	<b>LOTE 19 (dezenove) do SETOR 2</b> <b>(dois) da QUADRA 09 (nove)</b> , localizado no Bairro Conjunto Habitacional Raul Teixeira Braga, Xique-Xique/BA, com as seguintes descrição, caracterização e confrontações: Inicia-se a descrição deste perímetro no vértice Pt0, de coordenadas N 8802071.28 m e E 749835.23 m, Datum SIRGAS 2000 com Meridiano Central - 45, localizado a Rua Cinquenta e Quatro, Bairro Conjunto Habitacional Raul Teixeira Braga, deste, segue confrontando com Lote 18, com os seguintes azimute plano e distância: 110°05'27.41" e 4.11 m; até o vértice Pt1, de coordenadas N 8802069.86 m e E 749839.09 m; deste, segue confrontando com Transversal 03, com os seguintes azimute plano e distância: 198°10'12.23" e 6.03 m; até o vértice Pt2, de coordenadas N 8802064.13 m e E 749837.20 m; deste, segue confrontando com Transversal 03, com os seguintes azimute plano e distância: 107°07'44.36" e 0.32 m; até o vértice Pt3, de coordenadas N 8802064.04 m e E 749837.50 m; deste, segue confrontando com Transversal 03, com os seguintes azimute plano e distância: 195°47'1.40" e 7.64 m; até o vértice Pt4, de coordenadas N 8802056.68 m e E 749835.43 m; deste, segue confrontando com Rua Cinquenta e Quatro, com os seguintes azimute plano e distância: 289°03'42.16" e 4.69 m; até o vértice Pt5, de coordenadas N 8802058.22 m e E 749830.99 m; deste, segue confrontando com Lote 19.1, com os seguintes azimute plano e distância: 17°58'28.33" e 13.73 m; até o vértice Pt0, de coordenadas N 8802071.28 m e E 749835.23 m, encerrando esta descrição. Todas as coordenadas aqui descritas estão georreferenciadas ao Sistema Geodésico Brasileiro, e encontram-se representadas no sistema UTM, referenciadas ao Meridiano Central -45, tendo como DATUM SIRGAS 2000. Todos os azimutes e distâncias, área e perímetro foram calculados no plano de projeção UTM.	19/2021
----	---	---	---------



PREFEITURA  
**XIQUE-XIQUE**  
TRABALHO SÉRIO, FUTURO CERTO.

SECRETARIA DA  
AÇÃO SOCIAL,  
TRABALHO E RENDA

19.1	<p><b>VALDINEIA RODRIGUES DOS SANTOS</b>, brasileira, solteira, maior, pescadora, RG nº 12.558.117-30 – SSP/BA, CPF/MF nº 017.671.325-57; Filiação: Nome da Mãe: Maria Rodrigues dos Santos Nome do Pai: Valdir Batista dos Santos Endereço: residente e domiciliada na Rua 54, nº97, Bairro Conjunto Habitacional Raul Teixeira Braga, Xique-Xique Bahia/BA.</p>	<p><b>LOTE 19.1 (dezenove ponto um) do SETOR 2 (dois) da QUADRA 09 (nove)</b>, Área: 68.46 m², Perímetro : 37.19 m localizado no Bairro Conjunto Habitacional Raul Teixeira Braga, Xique-Xique/BA, com as seguintes descrição, caracterização e confrontações: Inicia-se a descrição deste perímetro no vértice Pt0, de coordenadas N 8802072.96 m e E 749830.49 m, Datum SIRGAS 2000 com Meridiano Central -45, localizado a Rua Cinquenta e Quatro, Bairro Conjunto Habitacional Raul Teixeira Braga, deste, segue confrontando com Lote 18, com os seguintes azimute plano e distância: 109°34'31.33" e 5.03 m; até o vértice Pt1, de coordenadas N 8802071.28 m e E 749835.23 m; deste, segue confrontando com Lote 19, com os seguintes azimute plano e distância: 198°00'4.96" e 13.53 m; até o vértice Pt2, de coordenadas N 8802058.41 m e E 749831.04 m; deste, segue confrontando com Rua Cinquenta e Quatro, com os seguintes azimute plano e distância: 289°15'38.12" e 5.09 m; até o vértice Pt3, de coordenadas N 8802060.09 m e E 749826.24 m; deste, segue confrontando com Lote 20, com os seguintes azimute plano e distância: 18°17'32.05" e 13.56 m; até o vértice Pt0, de coordenadas N 8802072.96 m e E 749830.49 m, encerrando esta descrição. Todas as coordenadas aqui descritas estão georreferenciadas ao Sistema Geodésico Brasileiro, e encontram-se representadas no sistema UTM, referenciadas ao Meridiano Central - 45, tendo como DATUM SIRGAS 2000. Todos os azimutes e distâncias, área e perímetro foram calculados no plano de projeção UTM.</p>	19.1/2021
------	---	--	-----------



PREFEITURA  
**XIQUE-XIQUE**  
TRABALHO SÉRIO, FUTURO CERTO.

SECRETARIA DA  
AÇÃO SOCIAL,  
TRABALHO E RENDA

<p>20</p>	<p><b>MARCIEL MEDEIROS DA SILVA</b>, brasileiro, solteiro, maior, recepcionista, RG nº 16.642.875-23 – SSP/BA, CPF/MF nº 860.395.295-71; Filiação: Nome da Mãe- Luciene Inácia de Medeiros Nome do Pai- Orlando Borges da Silva Endereço: residente e domiciliado na Rua 54, nº89, Bairro Conjunto Habitacional Raul Teixeira Braga, Xique-Xique Bahia/BA.</p>	<p><b>LOTE 20 (vinte)</b> do <b>SETOR 2 (dois)</b> da <b>QUADRA 09 (nove)</b>, Área: 169.26 m<sup>2</sup>, Perímetro : 56.58 m localizado no Bairro Conjunto Habitacional Raul Teixeira Braga, Xique-Xique/BA, com as seguintes descrição, caracterização e confrontações: Inicia-se a descrição deste perímetro no vértice Pt0, de coordenadas N 8802083.08 m e E 749824.82 m, Datum SIRGAS 2000 com Meridiano Central -45, localizado a Rua Cinquenta e Quatro, Bairro Conjunto Habitacional Raul Teixeira Braga, deste, segue confrontando com Lote 15, com os seguintes azimute plano e distância:108°09'46.80" e 3.74 m; até o vértice Pt1, de coordenadas N 8802081.91 m e E 749828.38 m; deste, segue confrontando com Lote 16, com os seguintes azimute plano e distância:107°45'39.18" e 4.85 m; até o vértice Pt2, de coordenadas N 8802080.43 m e E 749832.99 m; deste, segue confrontando com Lotes 18 e 19.1, com os seguintes azimute plano e distância:198°30'29.60" e 19.89 m; até o vértice Pt3, de coordenadas N 8802061.57 m e E 749826.68 m; deste, segue confrontando com Rua Cinquenta e Quatro, com os seguintes azimute plano e distância:290°32'49.34" e 8.63 m; até o vértice Pt4, de coordenadas N 8802064.60 m e E 749818.60 m; deste, segue confrontando com Lote 21, com os seguintes azimute plano e distância:18°36'37.09" e 19.50 m; até o vértice Pt0, de coordenadas N 8802083.08 m e E 749824.82 m, encerrando esta descrição. Todas as coordenadas aqui descritas estão georreferenciadas ao Sistema Geodésico Brasileiro, e encontram-se representadas no sistema UTM, referenciadas ao Meridiano Central -45, tendo como DATUM SIRGAS 2000 .Todos os azimutes e distâncias, área e perímetro foram calculados no plano de projeção UTM.</p>	<p>20/2021</p>
-----------	--	--	----------------



PREFEITURA  
**XIQUE-XIQUE**  
TRABALHO SÉRIO, FUTURO CERTO.

SECRETARIA DA  
AÇÃO SOCIAL,  
TRABALHO E RENDA

21	<b>PREFEITURA MUNICIPAL DE XIQUE-XIQUE</b> <b>CNPJ Nº 13.880.257/0001-27 EDIFÍCIO JOSÉ PEREGRINO - PRAÇA DOM MÁXIMO, 384 - CENTRO, XIQUE-XIQUE - BA, 47400-000</b>	<b>LOTE 21 (vinte e um) do SETOR 2 (dois) da QUADRA 05 (seis),</b> localizado no Bairro Conjunto Habitacional Raul Teixeira Braga, Xique-Xique/BA, com as seguintes descrição, caracterização e confrontações: Inicia-se a descrição deste perímetro no vértice Pt0, de coordenadas N 8802088.79 m e E 749809.42 m, Datum SIRGAS 2000 com Meridiano Central -45, localizado a Rua Cinquenta e Quatro, Bairro Conjunto Habitacional Raul Teixeira Braga, deste, segue confrontando com Lotes 12,13 e 14, com os seguintes azimute plano e distância:110°20'28.79" e 16.42 m; até o vértice Pt1, de coordenadas N 8802083.08 m e E 749824.82 m; deste, segue confrontando com Lote 20, com os seguintes azimute plano e distância:198°40'57.97" e 19.61 m; até o vértice Pt2, de coordenadas N 8802064.50 m e E 749818.54 m; deste, segue confrontando com Rua Cinquenta e Quatro, com os seguintes azimute plano e distância:287°25'33.76" e 15.68 m; até o vértice Pt3, de coordenadas N 8802069.20 m e E 749803.58 m; deste, segue confrontando com Lote 22, com os seguintes azimute plano e distância:16°37'18.56" e 20.44 m; até o vértice Pt0, de coordenadas N 8802088.79 m e E 749809.42 m, encerrando esta descrição. Todas as coordenadas aqui descritas estão georreferenciadas ao Sistema Geodésico Brasileiro, e encontram-se representadas no sistema UTM, referenciadas ao Meridiano Central - 45, tendo como DATUM SIRGAS 2000 .Todos os azimutes e distâncias, área e perímetro foram calculados no plano de projeção UTM.	21/2021
----	---	--	---------



PREFEITURA  
**XIQUE-XIQUE**  
TRABALHO SÉRIO, FUTURO CERTO.

SECRETARIA DA  
AÇÃO SOCIAL,  
TRABALHO E RENDA

22	<b>PREFEITURA MUNICIPAL DE XIQUE-XIQUE</b> CNPJ Nº 13.880.257/0001-27 <b>EDIFÍCIO JOSÉ PEREGRINO - PRAÇA DOM MÁXIMO, 384 - CENTRO, XIQUE-XIQUE - BA, 47400-000</b>	<b>LOTE 22 (vinte e dois) do SETOR 2 (dois) da QUADRA 05 (seis)</b> , localizado no Bairro Conjunto Habitacional Raul Teixeira Braga, Xique-Xique/BA, com as seguintes descrição, caracterização e confrontações: Inicia-se a descrição deste perímetro no vértice Pt0, de coordenadas N 8802091.15 m e E 749801.76 m, Datum SIRGAS 2000 com Meridiano Central -45, localizado a Rua Cinquenta e Quatro, Bairro Conjunto Habitacional Raul Teixeira Braga, deste, segue confrontando com Lotes 11 e 12, com os seguintes azimute plano e distância: 107°06'42.69" e 8.02 m; até o vértice Pt1, de coordenadas N 8802088.79 m e E 749809.42 m; deste, segue confrontando com Lote 21, com os seguintes azimute plano e distância: 196°38'59.24" e 20.43 m; até o vértice Pt2, de coordenadas N 8802069.22 m e E 749803.57 m; deste, segue confrontando com Rua Cinquenta e Quatro, com os seguintes azimute plano e distância: 290°11'23.82" e 8.56 m; até o vértice Pt3, de coordenadas N 8802072.17 m e E 749795.53 m; deste, segue confrontando com Lote 23, com os seguintes azimute plano e distância: 18°09'45.12" e 19.97 m; até o vértice Pt0, de coordenadas N 8802091.15 m e E 749801.76 m, encerrando esta descrição. Todas as coordenadas aqui descritas estão georreferenciadas ao Sistema Geodésico Brasileiro, e encontram-se representadas no sistema UTM, referenciadas ao Meridiano Central - 45, tendo como DATUM SIRGAS 2000. Todos os azimutes e distâncias, área e perímetro foram calculados no plano de projeção UTM.	22/2021
----	---	--	---------



PREFEITURA  
**XIQUE-XIQUE**  
TRABALHO SÉRIO, FUTURO CERTO.

SECRETARIA DA  
AÇÃO SOCIAL,  
TRABALHO E RENDA

23	<b>PREFEITURA MUNICIPAL DE XIQUE-XIQUE</b> <b>CNPJ Nº 13.880.257/0001-27 EDIFÍCIO JOSÉ PEREGRINO - PRAÇA DOM MÁXIMO, 384 - CENTRO, XIQUE-XIQUE - BA, 47400-000</b>	<b>LOTE 23 (vinte e três) do SETOR 2 (dois) da QUADRA 09 (nove)</b> , localizado no Bairro Conjunto Habitacional Raul Teixeira Braga, Xique-Xique/BA, com as seguintes descrição, caracterização e confrontações: Inicia-se a descrição deste perímetro no vértice Pt0, de coordenadas N 8802092.65 m e E 749796.59 m, Datum SIRGAS 2000 com Meridiano Central -45, localizado a Rua Cinquenta e Quatro, Bairro Conjunto Habitacional Raul Teixeira Braga, deste, segue confrontando com Lote 10, com os seguintes azimute plano e distância: 108°03'52.34" e 5.37 m; até o vértice Pt1, de coordenadas N 8802090.99 m e E 749801.69 m; deste, segue confrontando com Lote 22, com os seguintes azimute plano e distância: 198°07'53.21" e 19.98 m; até o vértice Pt2, de coordenadas N 8802072.00 m e E 749795.47 m; deste, segue confrontando com Rua Cinquenta e Quatro, com os seguintes azimute plano e distância: 289°06'15.86" e 5.53 m; até o vértice Pt3, de coordenadas N 8802073.81 m e E 749790.24 m; deste, segue confrontando com Lote 24, com os seguintes azimute plano e distância: 18°36'47.36" e 19.88 m; até o vértice Pt0, de coordenadas N 8802092.65 m e E 749796.59 m, encerrando esta descrição. Todas as coordenadas aqui descritas estão georreferenciadas ao Sistema Geodésico Brasileiro, e encontram-se representadas no sistema UTM, referenciadas ao Meridiano Central -45, tendo como DATUM SIRGAS 2000. Todos os azimutes e distâncias, área e perímetro foram calculados no plano de projeção UTM.	23/2021
----	---	---	---------





PREFEITURA  
**XIQUE-XIQUE**  
TRABALHO SÉRIO, FUTURO CERTO.

SECRETARIA DA  
AÇÃO SOCIAL,  
TRABALHO E RENDA

24	<b>PREFEITURA MUNICIPAL DE XIQUE-XIQUE</b> <b>CNPJ Nº 13.880.257/0001-27 EDIFÍCIO JOSÉ</b> <b>PEREGRINO - PRAÇA DOM MÁXIMO, 384 -</b> <b>CENTRO, XIQUE-XIQUE - BA, 47400-000</b>	<b>LOTE 24 (vinte e quatro) do SETOR 2</b> <b>(dois) da QUADRA 09 (nove)</b> , localizado no Bairro Conjunto Habitacional Raul Teixeira Braga, Xique-Xique/BA, com as seguintes descrição, caracterização e confrontações: Inicia-se a descrição deste perímetro no vértice Pt0, de coordenadas N 8802093.54 m e E 749793.95 m, Datum SIRGAS 2000 com Meridiano Central - 45, localizado a Rua Cinquenta e Quatro, Bairro Conjunto Habitacional Raul Teixeira Braga, deste, segue confrontando com Lotes 09 e 10, com os seguintes azimute plano e distância: 108°34'7.34" e 2.78 m; até o vértice Pt1, de coordenadas N 8802092.66 m e E 749796.58 m; deste, segue confrontando com Lote 23, com os seguintes azimute plano e distância: 198°38'13.92" e 19.86 m; até o vértice Pt2, de coordenadas N 8802073.84 m e E 749790.23 m; deste, segue confrontando com Rua Cinquenta e Quatro, com os seguintes azimute plano e distância: 290°52'22.91" e 2.76 m; até o vértice Pt3, de coordenadas N 8802074.82 m e E 749787.65 m; deste, segue confrontando com Lote 25, com os seguintes azimute plano e distância: 18°35'24.53" e 19.75 m; até o vértice Pt0, de coordenadas N 8802093.54 m e E 749793.95 m, encerrando esta descrição. Todas as coordenadas aqui descritas estão georreferenciadas ao Sistema Geodésico Brasileiro, e encontram-se representadas no sistema UTM, referenciadas ao Meridiano Central -45, tendo como DATUM SIRGAS 2000. Todos os azimutes e distâncias, área e perímetro foram calculados no plano de projeção UTM.	24/2021
----	---	---	---------



PREFEITURA  
**XIQUE-XIQUE**  
TRABALHO SÉRIO, FUTURO CERTO.

SECRETARIA DA  
AÇÃO SOCIAL,  
TRABALHO E RENDA

25	<b>PREFEITURA MUNICIPAL DE XIQUE-XIQUE</b> <b>CNPJ Nº 13.880.257/0001-27 EDIFÍCIO JOSÉ</b> <b>PEREGRINO - PRAÇA DOM MÁXIMO, 384 -</b> <b>CENTRO, XIQUE-XIQUE - BA, 47400-000</b>	<b>LOTE 25 (vinte e cinco) do SETOR 2</b> <b>(dois) da QUADRA 09 (nove)</b> , localizado no Bairro Conjunto Habitacional Raul Teixeira Braga, Xique-Xique/BA, com as seguintes descrição, caracterização e confrontações: Inicia-se a descrição deste perímetro no vértice Pt0, de coordenadas N 8802096.03 m e E 749786.40 m, Datum SIRGAS 2000 com Meridiano Central - 45, localizado a Rua Cinquenta e Quatro, Bairro Conjunto Habitacional Raul Teixeira Braga, deste, segue confrontando com Lotes 08 e 09, com os seguintes azimute plano e distância: 108°12'52.74" e 7.93 m; até o vértice Pt1, de coordenadas N 8802093.55 m e E 749793.94 m; deste, segue confrontando com Lote 24, com os seguintes azimute plano e distância: 198°40'7.19" e 20.12 m; até o vértice Pt2, de coordenadas N 8802074.48 m e E 749787.50 m; deste, segue confrontando com Rua Cinquenta e Quatro, com os seguintes azimute plano e distância: 287°26'45.92" e 7.99 m; até o vértice Pt3, de coordenadas N 8802076.88 m e E 749779.87 m; deste, segue confrontando com Lote 26, com os seguintes azimute plano e distância: 18°50'7.84" e 20.23 m; até o vértice Pt0, de coordenadas N 8802096.03 m e E 749786.40 m, encerrando esta descrição. Todas as coordenadas aqui descritas estão georreferenciadas ao Sistema Geodésico Brasileiro, e encontram-se representadas no sistema UTM, referenciadas ao Meridiano Central -45, tendo como DATUM SIRGAS 2000. Todos os azimutes e distâncias, área e perímetro foram calculados no plano de projeção UTM.	25/2021
----	---	---	---------



PREFEITURA  
**XIQUE-XIQUE**  
TRABALHO SÉRIO, FUTURO CERTO.

SECRETARIA DA  
AÇÃO SOCIAL,  
TRABALHO E RENDA

26	<b>PREFEITURA MUNICIPAL DE XIQUE-XIQUE</b> CNPJ Nº 13.880.257/0001-27 <b>EDIFÍCIO JOSÉ PEREGRINO - PRAÇA DOM MÁXIMO, 384 - CENTRO, XIQUE-XIQUE - BA, 47400-000</b>	<b>LOTE 26 (vinte e seis) do SETOR 2 (dois) da QUADRA 09 (nove)</b> , localizado no Bairro Conjunto Habitacional Raul Teixeira Braga, Xique-Xique/BA, com as seguintes descrição, caracterização e confrontações: Inicia-se a descrição deste perímetro no vértice Pt0, de coordenadas N 8802098.66 m e E 749779.15 m, Datum SIRGAS 2000 com Meridiano Central -45, localizado a Rua Cinquenta e Quatro, Bairro Conjunto Habitacional Raul Teixeira Braga, deste, segue confrontando com Lotes 06 e 07, com os seguintes azimute plano e distância: 109°57'32.15" e 7.70 m; até o vértice Pt1, de coordenadas N 8802096.03 m e E 749786.39 m; deste, segue confrontando com Lote 25, com os seguintes azimute plano e distância: 198°55'23.46" e 20.34 m; até o vértice Pt2, de coordenadas N 8802076.79 m e E 749779.80 m; deste, segue confrontando com Rua Cinquenta e Quatro, com os seguintes azimute plano e distância: 290°17'32.10" e 7.80 m; até o vértice Pt3, de coordenadas N 8802079.49 m e E 749772.49 m; deste, segue confrontando com Lote 27, com os seguintes azimute plano e distância: 19°10'33.61" e 20.29 m; até o vértice Pt0, de coordenadas N 8802098.66 m e E 749779.15 m, encerrando esta descrição. Todas as coordenadas aqui descritas estão georreferenciadas ao Sistema Geodésico Brasileiro, e encontram-se representadas no sistema UTM, referenciadas ao Meridiano Central -45, tendo como DATUM SIRGAS 2000. Todos os azimutes e distâncias, área e perímetro foram calculados no plano de projeção UTM.	26/2021
----	---	---	---------



PREFEITURA  
**XIQUE-XIQUE**  
TRABALHO SÉRIO, FUTURO CERTO.

SECRETARIA DA  
AÇÃO SOCIAL,  
TRABALHO E RENDA

27	<b>PREFEITURA MUNICIPAL DE XIQUE-XIQUE</b> <b>CNPJ Nº 13.880.257/0001-27 EDIFÍCIO JOSÉ PEREGRINO - PRAÇA DOM MÁXIMO, 384 - CENTRO, XIQUE-XIQUE - BA, 47400-000</b>	<b>LOTE 27 (vinte e sete) do SETOR 2 (dois) da QUADRA 09 (nove)</b> , localizado no Bairro Conjunto Habitacional Raul Teixeira Braga, Xique-Xique/BA, com as seguintes descrição, caracterização e confrontações: Inicia-se a descrição deste perímetro no vértice Pt0, de coordenadas N 8802101.57 m e E 749770.68 m, Datum SIRGAS 2000 com Meridiano Central -45, localizado a Rua Cinquenta e Quatro, Bairro Conjunto Habitacional Raul Teixeira Braga, deste, segue confrontando com Lotes 05 e 06, com os seguintes azimute plano e distância: 108°58'17.36" e 8.95 m; até o vértice Pt1, de coordenadas N 8802098.66 m e E 749779.14 m; deste, segue confrontando com Lote 26, com os seguintes azimute plano e distância: 199°14'33.24" e 20.13 m; até o vértice Pt2, de coordenadas N 8802079.66 m e E 749772.51 m; deste, segue confrontando com Rua Cinquenta e Quatro, com os seguintes azimute plano e distância: 288°46'10.54" e 8.30 m; até o vértice Pt3, de coordenadas N 8802082.33 m e E 749764.65 m; deste, segue confrontando com Lote 28, com os seguintes azimute plano e distância: 17°23'35.60" e 20.17 m; até o vértice Pt0, de coordenadas N 8802101.57 m e E 749770.68 m, encerrando esta descrição. Todas as coordenadas aqui descritas estão georreferenciadas ao Sistema Geodésico Brasileiro, e encontram-se representadas no sistema UTM, referenciadas ao Meridiano Central -45, tendo como DATUM SIRGAS 2000. Todos os azimutes e distâncias, área e perímetro foram calculados no plano de projeção UTM.	27/2021
----	---	---	---------



PREFEITURA  
**XIQUE-XIQUE**  
TRABALHO SÉRIO, FUTURO CERTO.

SECRETARIA DA  
AÇÃO SOCIAL,  
TRABALHO E RENDA

28	<b>PREFEITURA MUNICIPAL DE XIQUE-XIQUE</b> <b>CNPJ Nº 13.880.257/0001-27 EDIFÍCIO JOSÉ</b> <b>PEREGRINO - PRAÇA DOM MÁXIMO, 384 -</b> <b>CENTRO, XIQUE-XIQUE - BA, 47400-000</b>	<b>LOTE 28 (vinte oito) do SETOR 2</b> <b>(dois) da QUADRA 09 (nove)</b> , localizado no Bairro Conjunto Habitacional Raul Teixeira Braga, Xique-Xique/BA, com as seguintes descrição, caracterização e confrontações: Inicia-se a descrição deste perímetro no vértice Pt0, de coordenadas N 8802104.22 m e E 749762.61 m, Datum SIRGAS 2000 com Meridiano Central - 45, localizado a Rua Cinquenta e Quatro, Bairro Conjunto Habitacional Raul Teixeira Braga, deste, segue confrontando com Lotes 03 e 04, com os seguintes azimute plano e distância: 108°08'29.44" e 8.48 m; até o vértice Pt1, de coordenadas N 8802101.58 m e E 749770.67 m; deste, segue confrontando com Lote 27, com os seguintes azimute plano e distância: 197°31'47.41" e 20.41 m; até o vértice Pt2, de coordenadas N 8802082.11 m e E 749764.52 m; deste, segue confrontando com Rua Cinquenta e Quatro, com os seguintes azimute plano e distância: 287°34'43.29" e 5.14 m; até o vértice Pt3, de coordenadas N 8802083.67 m e E 749759.62 m; deste, segue confrontando com Rua Cinquenta e Quatro, com os seguintes azimute plano e distância: 194°27'55.56" e 0.47 m; até o vértice Pt4, de coordenadas N 8802083.21 m e E 749759.50 m; deste, segue confrontando com Rua Cinquenta e Quatro, com os seguintes azimute plano e distância: 286°01'20.60" e 3.43 m; até o vértice Pt5, de coordenadas N 8802084.15 m e E 749756.21 m; deste, segue confrontando com Lote 29, com os seguintes azimute plano e distância: 17°42'30.37" e 21.07 m; até o vértice Pt0, de coordenadas N 8802104.22 m e E 749762.61 m, encerrando esta descrição. Todas as coordenadas aqui descritas estão georreferenciadas ao Sistema Geodésico Brasileiro, e encontram-se representadas no sistema UTM, referenciadas ao Meridiano Central -45, tendo como DATUM SIRGAS 2000. Todos os azimutes e distâncias, área e perímetro foram calculados no plano de projeção UTM.	28/2021
----	---	--	---------



PREFEITURA  
**XIQUE-XIQUE**  
TRABALHO SÉRIO, FUTURO CERTO.

SECRETARIA DA  
AÇÃO SOCIAL,  
TRABALHO E RENDA

29	<b>PREFEITURA MUNICIPAL DE XIQUE-XIQUE</b> CNPJ Nº 13.880.257/0001-27 <b>EDIFÍCIO JOSÉ PEREGRINO - PRAÇA DOM MÁXIMO, 384 - CENTRO, XIQUE-XIQUE - BA, 47400-000</b>	<b>LOTE 29 (vinte e nove) do SETOR 2 (dois) da QUADRA 09 (nove)</b> , localizado no Bairro Conjunto Habitacional Raul Teixeira Braga, Xique-Xique/BA, com as seguintes descrição, caracterização e confrontações: Inicia-se a descrição deste perímetro no vértice Pt0, de coordenadas N 8802105.42 m e E 749759.54 m, Datum SIRGAS 2000 com Meridiano Central -45, localizado a Rua Cinquenta e Quatro, Bairro Conjunto Habitacional Raul Teixeira Braga, deste, segue confrontando com Lote 02, com os seguintes azimute plano e distância: 107°44'41.20" e 3.28 m; até o vértice Pt1, de coordenadas N 8802104.42 m e E 749762.67 m; deste, segue confrontando com Lote 28, com os seguintes azimute plano e distância: 197°45'23.41" e 20.26 m; até o vértice Pt2, de coordenadas N 8802085.13 m e E 749756.49 m; deste, segue confrontando com Rua Cinquenta e Quatro, com os seguintes azimute plano e distância: 288°41'35.77" e 3.42 m; até o vértice Pt3, de coordenadas N 8802086.22 m e E 749753.25 m; deste, segue confrontando com Lote 30, com os seguintes azimute plano e distância: 18°09'22.64" e 20.21 m; até o vértice Pt0, de coordenadas N 8802105.42 m e E 749759.54 m, encerrando esta descrição. Todas as coordenadas aqui descritas estão georreferenciadas ao Sistema Geodésico Brasileiro, e encontram-se representadas no sistema UTM, referenciadas ao Meridiano Central -45, tendo como DATUM SIRGAS 2000. Todos os azimutes e distâncias, área e perímetro foram calculados no plano de projeção UTM.	29/2021
----	---	---	---------



PREFEITURA  
**XIQUE-XIQUE**  
TRABALHO SÉRIO, FUTURO CERTO.

SECRETARIA DA  
AÇÃO SOCIAL,  
TRABALHO E RENDA

<p><b>30</b></p>	<p><b>LEONICE DOS SANTOS RODRIGUES</b>, brasileira, casada, maior, lavradora, RG nº 06.019.329-86 SSP/BA, CPF/MF nº 000.280.935-42; Filiação: Nome da Mãe: Eunice Jardim dos Santos Nome do Pai: ----- Endereço: residentes e domiciliados na Rua 54, nº13 Xique-Xique Bahia/BA; Cônjuge: <b>Lourivaldo Borges Rodrigues</b>, brasileiro, pescador, RG nº 09.151.190-99 SSP/BA, CPF/MF nº 667.580.765-04, pelo regime da <b>comunhão parcial de bens</b>.</p>	<p><b>LOTE 30 (trinta) do SETOR 2 (dois) da QUADRA 09 (nove)</b>, Área: 111.53 m<sup>2</sup>, Perímetro : 51.83 m localizado no Bairro Conjunto Habitacional Raul Teixeira Braga, Xique-Xique/BA, com as seguintes descrição, caracterização e confrontações: Inicia-se a descrição deste perímetro no vértice Pt0, de coordenadas N 8802107.07 m e E 749754.37 m, Datum SIRGAS 2000 com Meridiano Central -45, localizado a Rua Cinquenta e Quatro, Bairro Conjunto Habitacional Raul Teixeira Braga, deste, segue confrontando com Lote 02, com os seguintes azimute plano e distância: 107°41'29.28" e 5.41 m; até o vértice Pt1, de coordenadas N 8802105.42 m e E 749759.53 m; deste, segue confrontando com Lote 29, com os seguintes azimute plano e distância: 198°13'49.00" e 20.43 m; até o vértice Pt2, de coordenadas N 8802086.02 m e E 749753.14 m; deste, segue confrontando com Rua Cinquenta e Quatro, com os seguintes azimute plano e distância: 286°44'24.22" e 5.49 m; até o vértice Pt3, de coordenadas N 8802087.60 m e E 749747.88 m; deste, segue confrontando com Lote 31, com os seguintes azimute plano e distância: 18°27'6.29" e 20.52 m; até o vértice Pt0, de coordenadas N 8802107.07 m e E 749754.37 m, encerrando esta descrição. Todas as coordenadas aqui descritas estão georreferenciadas ao Sistema Geodésico Brasileiro, e encontram-se representadas no sistema UTM, referenciadas ao Meridiano Central - 45, tendo como DATUM SIRGAS 2000. Todos os azimutes e distâncias, área e perímetro foram calculados no plano de projeção UTM.</p>	<p>30/2021</p>
------------------	---	---	----------------



PREFEITURA  
**XIQUE-XIQUE**  
TRABALHO SÉRIO, FUTURO CERTO.

SECRETARIA DA  
AÇÃO SOCIAL,  
TRABALHO E RENDA

31	<p><b>ILDETE RODRIGUES TODÃO</b>, brasileira, solteira, maior, lavradora, RG nº 14.087.493-35 – SSP/BA, CPF/MF nº 039.581.025-65; Filiação: Nome da Mãe: Iraci Rodrigues Todao Nome do Pai: Gonçalo Ferreira Todao Endereço: residente e domiciliada na Rua 54, nº09, Bairro Conjunto Habitacional Raul Teixeira Braga, Xique-Xique Bahia/BA.</p>	<p><b>LOTE 31 (trinta e um) do SETOR 2 (dois) da QUADRA 09 (nove)</b>, Área: 191.40 m<sup>2</sup>, Perímetro : 59.73 m localizado no Bairro Conjunto Habitacional Raul Teixeira Braga, Xique-Xique/BA, com as seguintes descrição, caracterização e confrontações: Inicia-se a descrição deste perímetro no vértice Pt0, de coordenadas N 8802110.02 m e E 749745.29 m, Datum SIRGAS 2000 com Meridiano Central -45, localizado a Rua Cinquenta e Quatro, Bairro Conjunto Habitacional Raul Teixeira Braga, deste, segue confrontando com Lote 32, com os seguintes azimute plano e distância: 105°53'37.06" e 9.55 m; até o vértice Pt1, de coordenadas N 8802107.40 m e E 749754.47 m; deste, segue confrontando com Lotes 02 e 30, com os seguintes azimute plano e distância: 198°30'19.65" e 20.98 m; até o vértice Pt2, de coordenadas N 8802087.51 m e E 749747.81 m; deste, segue confrontando com Rua Cinquenta e Quatro, com os seguintes azimute plano e distância: 290°31'40.23" e 7.25 m; até o vértice Pt3, de coordenadas N 8802090.05 m e E 749741.03 m; deste, segue confrontando com Rua Cinquenta e Quatro, com os seguintes azimute plano e distância: 292°40'43.10" e 1.82 m; até o vértice Pt4, de coordenadas N 8802090.75 m e E 749739.34 m; deste, segue confrontando com Transversal 02, com os seguintes azimute plano e distância: 17°08'19.77" e 20.16 m; até o vértice Pt0, de coordenadas N 8802110.02 m e E 749745.29 m, encerrando esta descrição. Todas as coordenadas aqui descritas estão georreferenciadas ao Sistema Geodésico Brasileiro, e encontram-se representadas no sistema UTM, referenciadas ao Meridiano Central -45, tendo como DATUM SIRGAS 2000. Todos os azimutes e distâncias, área e perímetro foram calculados no plano de projeção UTM.</p>	31/2021
----	---	---	---------





PREFEITURA  
**XIQUE-XIQUE**  
TRABALHO SÉRIO, FUTURO CERTO.

SECRETARIA DA  
AÇÃO SOCIAL,  
TRABALHO E RENDA

32	<p><b>PREFEITURA MUNICIPAL DE XIQUE-XIQUE</b> CNPJ Nº 13.880.257/0001-27 <b>EDIFÍCIO JOSÉ PEREGRINO - PRAÇA DOM MÁXIMO, 384 - CENTRO, XIQUE-XIQUE - BA, 47400-000</b></p>	<p><b>LOTE 32 (trinta e dois) do SETOR 2 (dois) da QUADRA 09 (nove)</b>, localizado no Bairro Conjunto Habitacional Raul Teixeira Braga, Xique-Xique/BA, com as seguintes descrição, caracterização e confrontações: Inicia-se a descrição deste perímetro no vértice Pt0, de coordenadas N 8802115.54 m e E 749757.22 m, Datum SIRGAS 2000 com Meridiano Central -45, localizado a Rua Cinquenta e Quatro, Bairro Conjunto Habitacional Raul Teixeira Braga, deste, segue confrontando com Lote 01, com os seguintes azimute plano e distância: 198°40'54.13" e 8.58 m; até o vértice Pt1, de coordenadas N 8802107.42 m e E 749754.47 m; deste, segue confrontando com Lote 02, com os seguintes azimute plano e distância: 285°54'8.51" e 9.59 m; até o vértice Pt2, de coordenadas N 8802110.04 m e E 749745.25 m; deste, segue confrontando com Lote 31, com os seguintes azimute plano e distância: 16°09'55.39" e 8.83 m; até o vértice Pt3, de coordenadas N 8802118.52 m e E 749747.71 m; deste, segue confrontando com Transversal 02, com os seguintes azimute plano e distância: 107°25'12.74" e 9.97 m; até o vértice Pt0, de coordenadas N 8802115.54 m e E 749757.22 m, encerrando esta descrição. Todas as coordenadas aqui descritas estão georreferenciadas ao Sistema Geodésico Brasileiro, e encontram-se representadas no sistema UTM, referenciadas ao Meridiano Central -45, tendo como DATUM SIRGAS 2000. Todos os azimutes e distâncias, área e perímetro foram calculados no plano de projeção UTM.</p>	32/2021
----	---	---	---------



PREFEITURA  
**XIQUE-XIQUE**  
TRABALHO SÉRIO, FUTURO CERTO.

SECRETARIA DA  
AÇÃO SOCIAL,  
TRABALHO E RENDA

	nacionalidade, profissão, estado civil e endereço)	regularizado	Legitimação Fundiária
1	<b>PREFEITURA MUNICIPAL DE XIQUE-XIQUE CNPJ Nº 13.880.257/0001-27 EDIFÍCIO JOSÉ PEREGRINO - PRAÇA DOM MÁXIMO, 384 - CENTRO, XIQUE-XIQUE - BA, 47400-000</b>	<b>LOTE 01 (um) do SETOR 02 (dois) da QUADRA 10 (dez)</b> , localizado no Bairro Conjunto Habitacional Raul Teixeira Braga, Xique-Xique/BA, com as seguintes descrição, caracterização e confrontações: Inicia-se a descrição deste perímetro no vértice Pt0, de coordenadas N 8802094.79 m e E 749855.53 m, Datum SIRGAS 2000 com Meridiano Central -45, localizado a Rua Cinquenta e Três, Bairro Conjunto Habitacional Raul Teixeira Braga, deste, segue confrontando com Rua Cinquenta e Três, com os seguintes azimute plano e distância: 107°59'3.17" e 10.35 m; até o vértice Pt1, de coordenadas N 8802091.59 m e E 749865.38 m; deste, segue confrontando com Lote 02, com os seguintes azimute plano e distância: 199°23'59.20" e 10.39 m; até o vértice Pt2, de coordenadas N 8802081.79 m e E 749861.93 m; deste, segue confrontando com Lote 58, com os seguintes azimute plano e distância: 286°41'23.98" e 10.21 m; até o vértice Pt3, de coordenadas N 8802084.72 m e E 749852.14 m; deste, segue confrontando com Transversal 03, com os seguintes azimute plano e distância: 18°36'26.67" e 10.62 m; até o vértice Pt0, de coordenadas N 8802094.79 m e E 749855.53 m, encerrando esta descrição. Todas as coordenadas aqui descritas estão georreferenciadas ao Sistema Geodésico Brasileiro, e encontram-se representadas no sistema UTM, referenciadas ao Meridiano Central -45, tendo como DATUM SIRGAS 2000. Todos os azimutes e distâncias, área e perímetro foram calculados no plano de projeção UTM.	01/2021
2	<b>PREFEITURA MUNICIPAL DE XIQUE-XIQUE CNPJ Nº 13.880.257/0001-27 EDIFÍCIO JOSÉ PEREGRINO - PRAÇA DOM MÁXIMO, 384 - CENTRO, XIQUE-XIQUE - BA, 47400-000</b>	<b>LOTE 02 (dois) do SETOR 02 (dois) da QUADRA 10 (dez)</b> , localizado no Bairro Conjunto Habitacional Raul Teixeira Braga, Xique-Xique/BA, com as seguintes descrição, caracterização e confrontações:	02/2021



PREFEITURA  
**XIQUE-XIQUE**  
TRABALHO SÉRIO, FUTURO CERTO.

SECRETARIA DA  
AÇÃO SOCIAL,  
TRABALHO E RENDA

		<p>Inicia-se a descrição deste perímetro no vértice Pt0, de coordenadas N 8802093.76 m e E 749866.21 m, Datum SIRGAS 2000 com Meridiano Central -45, localizado a Rua Cinquenta e Três, Bairro Conjunto Habitacional Raul Teixeira Braga, deste, segue confrontando com Rua Cinquenta e Três, com os seguintes azimute plano e distância: 110°03'3.95" e 6.34 m; até o vértice Pt1, de coordenadas N 8802091.58 m e E 749872.17 m; deste, segue confrontando com Lote 03, com os seguintes azimute plano e distância: 198°30'43.52" e 17.70 m; até o vértice Pt2, de coordenadas N 8802074.80 m e E 749866.55 m; deste, segue confrontando com Lote 57, com os seguintes azimute plano e distância: 286°51'51.80" e 6.69 m; até o vértice Pt3, de coordenadas N 8802076.74 m e E 749860.15 m; deste, segue confrontando com Lotes 58 e 01, com os seguintes azimute plano e distância: 19°37'9.33" e 18.06 m; até o vértice Pt0, de coordenadas N 8802093.76 m e E 749866.21 m, encerrando esta descrição. Todas as coordenadas aqui descritas estão georreferenciadas ao Sistema Geodésico Brasileiro, e encontram-se representadas no sistema UTM, referenciadas ao Meridiano Central -45, tendo como DATUM SIRGAS 2000. Todos os azimutes e distâncias, área e perímetro foram calculados no plano de projeção UTM.</p>	
3	<p><b>GLEISON MIRANDA DE CARVALHO</b>, brasileiro, solteiro, maior, agente de saúde, RG nº 11.316.850-08 – SSP/BA, CPF/MF nº 022.036.635-70; Filiação: Nome da Mãe: Marlene Pereira de Carvalho. Nome do Pai: Edilson Miranda da Silva Endereço: residente e domiciliado na Rua 53, nº 262,</p>	<p><b>LOTE 03(três) do SETOR 02 (dois) da QUADRA 10 (dez)</b>, Área: 168.21 m<sup>2</sup>, Perímetro : 59.25 m localizado no Bairro Conjunto Habitacional Raul Teixeira Braga, Xique-Xique/BA, com as seguintes descrição, caracterização e confrontações: Inicia-se a descrição deste</p>	03/2021



PREFEITURA  
**XIQUE-XIQUE**  
TRABALHO SÉRIO, FUTURO CERTO.

SECRETARIA DA  
AÇÃO SOCIAL,  
TRABALHO E RENDA

	<p>Bairro Conjunto Habitacional Raul Teixeira Braga, Xique-Xique Bahia/BA.</p>	<p>perímetro no vértice Pt0, de coordenadas N 8802091.55 m e E 749872.18 m, Datum SIRGAS 2000 com Meridiano Central - 45, localizado a Rua Cinquenta e Três, Bairro Conjunto Habitacional Raul Teixeira Braga, deste, segue confrontando com Rua Cinquenta e Três, com os seguintes azimute plano e distância: 108°11'10.14" e 7.17 m; até o vértice Pt1, de coordenadas N 8802089.32 m e E 749878.99 m; deste, segue confrontando com Lote 04, com os seguintes azimute plano e distância: 195°55'31.82" e 21.90 m; até o vértice Pt2, de coordenadas N 8802068.25 m e E 749872.98 m; deste, segue confrontando com Lote 54, com os seguintes azimute plano e distância: 287°46'16.76" e 8.25 m; até o vértice Pt3, de coordenadas N 8802070.77 m e E 749865.13 m; deste, segue confrontando com Lote 57, com os seguintes azimute plano e distância: 19°33'7.16" e 4.25 m; até o vértice Pt4, de coordenadas N 8802074.77 m e E 749866.55 m; deste, segue confrontando com Lote 02, com os seguintes azimute plano e distância: 18°32'12.13" e 17.70 m; até o vértice Pt0, de coordenadas N 8802091.55 m e E 749872.18 m, encerrando esta descrição. Todas as coordenadas aqui descritas estão georreferenciadas ao Sistema Geodésico Brasileiro, e encontram-se representadas no sistema UTM, referenciadas ao Meridiano Central -45, tendo como DATUM SIRGAS 2000. Todos os azimutes e distâncias, área e perímetro foram calculados no plano de projeção UTM.</p>	
<p><b>4</b></p>	<p><b>IRANILDA DE SOUZA CAFÉ</b>, brasileira, solteira, maior, pescadora, RG nº 11.252.420-60 – SSP/BA, CPF/MF nº 309.252.428-45; Filiação: Nome da Mãe: Maria de Souza Café. Nome do Pai: Francisco Manoel de Souza Endereço: residente e domiciliada na Rua 53, nº 268, Bairro Conjunto Habitacional Raul Teixeira Braga, Xique-Xique Bahia/BA.</p>	<p><b>LOTE 04 (quatro) do SETOR 02 (dois) da QUADRA 10 (dez)</b>, Área: 123.39 m<sup>2</sup>, Perímetro : 55.97 m localizado no Bairro Conjunto Habitacional Raul Teixeira Braga, Xique-Xique/BA, com as seguintes descrição, caracterização e confrontações: Inicia-se a descrição deste perímetro no vértice Pt0, de coordenadas N 8802089.73 m e E 749879.16 m, Datum</p>	<p>04/2021</p>



PREFEITURA  
**XIQUE-XIQUE**  
TRABALHO SÉRIO, FUTURO CERTO.

SECRETARIA DA  
AÇÃO SOCIAL,  
TRABALHO E RENDA

		<p>SIRGAS 2000 com Meridiano Central - 45, localizado a Rua Cinquenta e Três, Bairro Conjunto Habitacional Raul Teixeira Braga, deste, segue confrontando com Rua Cinquenta e Três, com os seguintes azimute plano e distância: 107°15'37.45" e 6.11 m; até o vértice Pt1, de coordenadas N 8802087.92 m e E 749884.99 m; deste, segue confrontando com Lote 05, com os seguintes azimute plano e distância: 199°10'56.71" e 22.58 m; até o vértice Pt2, de coordenadas N 8802066.59 m e E 749877.57 m; deste, segue confrontando com Lote 53, com os seguintes azimute plano e distância: 288°51'38.91" e 4.87 m; até o vértice Pt3, de coordenadas N 8802068.17 m e E 749872.97 m; deste, segue confrontando com Lote 03, com os seguintes azimute plano e distância: 16°00'51.25" e 22.43 m; até o vértice Pt0, de coordenadas N 8802089.73 m e E 749879.16 m, encerrando esta descrição. Todas as coordenadas aqui descritas estão georreferenciadas ao Sistema Geodésico Brasileiro e encontram-se representadas no sistema UTM, referenciadas ao Meridiano Central -45, tendo como DATUM SIRGAS 2000. Todos os azimutes e distâncias, área e perímetro foram calculados no plano de projeção UTM.</p>	
5	<p><b>PREFEITURA MUNICIPAL DE XIQUE-XIQUE</b> CNPJ Nº 13.880.257/0001-27 <b>EDIFÍCIO JOSÉ PEREGRINO - PRAÇA DOM MÁXIMO, 384 - CENTRO, XIQUE-XIQUE - BA, 47400-000</b></p>	<p><b>LOTE 05 (cinco) do SETOR 02 (dois) da QUADRA 10 (dez)</b>, localizado no Bairro Conjunto Habitacional Raul Teixeira Braga, Xique-Xique/BA, com as seguintes descrição, caracterização e confrontações: Inicia-se a descrição deste perímetro no vértice Pt0, de coordenadas N 8802087.88 m e E 749885.01 m, Datum SIRGAS 2000</p>	05/2021



PREFEITURA  
**XIQUE-XIQUE**  
TRABALHO SÉRIO, FUTURO CERTO.

SECRETARIA DA  
AÇÃO SOCIAL,  
TRABALHO E RENDA

		<p>com Meridiano Central -45, localizado a Rua Cinquenta e Três, Bairro Conjunto Habitacional Raul Teixeira Braga, deste, segue confrontando com Rua Cinquenta e Três, com os seguintes azimute plano e distância: 107°40'13.25" e 4.11 m; até o vértice Pt1, de coordenadas N 8802086.64 m e E 749888.92 m; deste, segue confrontando com Lote 06, com os seguintes azimute plano e distância: 199°51'12.29" e 22.66 m; até o vértice Pt2, de coordenadas N 8802065.32 m e E 749881.23 m; deste, segue confrontando com Lotes 52 e 53, com os seguintes azimute plano e distância: 289°02'9.93" e 3.85 m; até o vértice Pt3, de coordenadas N 8802066.58 m e E 749877.59 m; deste, segue confrontando com Lote 04, com os seguintes azimute plano e distância: 19°11'11.96" e 22.56 m; até o vértice Pt0, de coordenadas N 8802087.88 m e E 749885.01 m, encerrando esta descrição. Todas as coordenadas aqui descritas estão georreferenciadas ao Sistema Geodésico Brasileiro, e encontram-se representadas no sistema UTM, referenciadas ao Meridiano Central -45, tendo como DATUM SIRGAS 2000. Todos os azimutes e distâncias, área e perímetro foram calculados no plano de projeção UTM.</p>	
6	<p><b>SIOMARA PEREIRA DO NASCIMENTO</b>, brasileira, solteira, maior, servidora pública, RG nº 16.234.093-14 – SSP/BA, CPF/MF nº 069.908.425-39; Filiação: Nome da Mãe: Maria Pereira do Nascimento. Nome do Pai: Dilton de Souza Nascimento Endereço: residente e domiciliada na Rua 53, nº 284, Bairro Conjunto Habitacional Raul Teixeira Braga, Xique-Xique Bahia/BA.</p>	<p><b>LOTE 06 (seis) do SETOR 02 (dois) da QUADRA 10 (dez)</b>, Área: 180.07 m², Perímetro : 60.66 m localizado no Bairro Conjunto Habitacional Raul Teixeira Braga, Xique-Xique/BA, com as seguintes descrição, caracterização e confrontações: Inicia-se a descrição deste perímetro no vértice Pt0, de coordenadas N 8802086.58 m e E 749888.93 m, Datum SIRGAS 2000 com Meridiano Central -45, localizado a Rua Cinquenta e Três, Bairro</p>	06/2021



PREFEITURA  
**XIQUE-XIQUE**  
TRABALHO SÉRIO, FUTURO CERTO.

SECRETARIA DA  
AÇÃO SOCIAL,  
TRABALHO E RENDA

		<p>Conjunto Habitacional Raul Teixeira Braga, deste, segue confrontando com Rua Cinquenta e Três, com os seguintes azimute plano e distância: 108°20'1.27" e 8.05 m; até o vértice Pt1, de coordenadas N 8802084.05 m e E 749896.57 m; deste, segue confrontando com Lote 07, com os seguintes azimute plano e distância: 199°35'36.61" e 22.24 m; até o vértice Pt2, de coordenadas N 8802063.10 m e E 749889.11 m; deste, segue confrontando com Lote 52, com os seguintes azimute plano e distância: 288°18'16.10" e 8.16 m; até o vértice Pt3, de coordenadas N 8802065.66 m e E 749881.37 m; deste, segue confrontando com Lote 05, com os seguintes azimute plano e distância: 19°51'21.31" e 22.24 m; até o vértice Pt0, de coordenadas N 8802086.58 m e E 749888.93 m, encerrando esta descrição. Todas as coordenadas aqui descritas estão georreferenciadas ao Sistema Geodésico Brasileiro, e encontram-se representadas no sistema UTM, referenciadas ao Meridiano Central - 45, tendo como DATUM SIRGAS 2000. Todos os azimutes e distâncias, área e perímetro foram calculados no plano de projeção UTM.</p>	
7	<p><b>PREFEITURA MUNICIPAL DE XIQUE-XIQUE CNPJ Nº 13.880.257/0001-27 EDIFÍCIO JOSÉ PEREGRINO - PRAÇA DOM MÁXIMO, 384 - CENTRO, XIQUE-XIQUE - BA, 47400-000</b></p>	<p><b>LOTE 07(sete) do SETOR 02 (dois) da QUADRA 10 (dez)</b>, localizado no Bairro Conjunto Habitacional Raul Teixeira Braga, Xique-Xique/BA, com as seguintes descrição, caracterização e confrontações: Inicia-se a descrição deste perímetro no vértice Pt0, de coordenadas N 8802084.03 m e E 749896.60 m, Datum SIRGAS 2000 com Meridiano Central -45, localizado a Rua Cinquenta e Três, Bairro Conjunto Habitacional Raul Teixeira Braga, deste, segue confrontando com Rua Cinquenta e Três, com os seguintes azimute plano e distância: 110°28'15.58" e 3.51 m; até o vértice Pt1, de coordenadas</p>	07/2021



PREFEITURA  
**XIQUE-XIQUE**  
TRABALHO SÉRIO, FUTURO CERTO.

SECRETARIA DA  
AÇÃO SOCIAL,  
TRABALHO E RENDA

		<p>N 8802082.80 m e E 749899.89 m; deste, segue confrontando com Lote 08, com os seguintes azimute plano e distância:198°45'20.22" e 22.11 m; até o vértice Pt2, de coordenadas N 8802061.86 m e E 749892.78 m; deste, segue confrontando com Lote 51, com os seguintes azimute plano e distância:288°40'57.21" e 3.86 m; até o vértice Pt3, de coordenadas N 8802063.10 m e E 749889.12 m; deste, segue confrontando com Lote 06, com os seguintes azimute plano e distância:19°38'42.09" e 22.23 m; até o vértice Pt0, de coordenadas N 8802084.03 m e E 749896.60 m, encerrando esta descrição. Todas as coordenadas aqui descritas estão georreferenciadas ao Sistema Geodésico Brasileiro, e encontram-se representadas no sistema UTM, referenciadas ao Meridiano Central -45, tendo como DATUM SIRGAS 2000 .Todos os azimutes e distâncias, área e perímetro foram calculados no plano de projeção UTM.</p>	
8	<p><b>PREFEITURA MUNICIPAL DE XIQUE-XIQUE CNPJ Nº 13.880.257/0001-27 EDIFÍCIO JOSÉ PEREGRINO - PRAÇA DOM MÁXIMO, 384 - CENTRO, XIQUE-XIQUE - BA, 47400-000.</b></p>	<p><b>LOTE 08(oito) do SETOR 02 (dois)da QUADRA 10 (dez)</b>, localizado no Bairro Conjunto Habitacional Raul Teixeira Braga, Xique-Xique/BA, com as seguintes descrição, caracterização e confrontações: Inicia-se a descrição deste perímetro no vértice Pt0, de coordenadas N 8802082.81 m e E 749899.90 m, Datum SIRGAS 2000 com Meridiano Central -45, localizado a Rua Cinquenta e Três,Bairro Conjunto Habitacional Raul Teixeira Braga, deste, segue confrontando com Rua Cinquenta e Três, com os seguintes azimute plano e distância:111°39'26.16" e 5.52 m; até o vértice Pt1, de coordenadas N 8802080.78 m e E 749905.04 m; deste, segue confrontando com Lote 09, com os</p>	08/2021





PREFEITURA  
**XIQUE-XIQUE**  
TRABALHO SÉRIO, FUTURO CERTO.

SECRETARIA DA  
AÇÃO SOCIAL,  
TRABALHO E RENDA

		<p>seguintes azimute plano e distância:200°57'24.05" e 22.12 m; até o vértice Pt2, de coordenadas N 8802060.12 m e E 749897.12 m; deste, segue confrontando com Lote 51, com os seguintes azimute plano e distância:291°51'11.92" e 4.66 m; até o vértice Pt3, de coordenadas N 8802061.85 m e E 749892.80 m; deste, segue confrontando com Lote 07, com os seguintes azimute plano e distância:18°43'45.04" e 22.13 m; até o vértice Pt0, de coordenadas N 8802082.81 m e E 749899.90 m, encerrando esta descrição. Todas as coordenadas aqui descritas estão georreferenciadas ao Sistema Geodésico Brasileiro, e encontram-se representadas no sistema UTM, referenciadas ao Meridiano Central -45, tendo como DATUM SIRGAS 2000 .Todos os azimutes e distâncias, área e perímetro foram calculados no plano de projeção UTM.</p>	
9	<p><b>ANTONIO RODRIGUES ALVES</b>, brasileira, solteiro, maior, aposentado, RG nº 11.311.943-73 – SSP/BA, CPF/MF nº 055.013.535-00; Filiação: Nome da Mãe: Sebastiana Olímpia Barreto. Nome do Pai: Manoel Rodrigues Alves Endereço: residente e domiciliado na Rua 53, nº 288, Bairro Conjunto Habitacional Raul Teixeira Braga, Xique-Xique Bahia/BA.</p>	<p><b>LOTE 09 (nove) do SETOR 02 (dois) da QUADRA 10 (dez)</b>, Área: 139.34 m<sup>2</sup>, Perímetro : 58.11 m localizado no Bairro Conjunto Habitacional Raul Teixeira Braga, Xique-Xique/BA, com as seguintes descrição, caracterização e confrontações: Inicia-se a descrição deste perímetro no vértice Pt0, de coordenadas N 8802080.75 m e E 749905.05 m, Datum SIRGAS 2000 com Meridiano Central -45, localizado a Rua Cinquenta e Três, Bairro Conjunto Habitacional Raul Teixeira Braga, deste, segue confrontando com Rua Cinquenta e Três, com os seguintes azimute plano e distância:108°41'59.44" e 5.76 m; até o vértice Pt1, de coordenadas N 8802078.90 m e E 749910.50 m; deste, segue confrontando com Lotes 10 e 49, com os seguintes azimute plano e</p>	09/2021



PREFEITURA  
**XIQUE-XIQUE**  
TRABALHO SÉRIO, FUTURO CERTO.

SECRETARIA DA  
AÇÃO SOCIAL,  
TRABALHO E RENDA

		<p>distância:199°26'9.32" e 23.14 m; até o vértice Pt2, de coordenadas N 8802057.08 m e E 749902.80 m; deste, segue confrontando com Lote 50, com os seguintes azimute plano e distância:291°32'21.05" e 6.41 m; até o vértice Pt3, de coordenadas N 8802059.43 m e E 749896.84 m; deste, segue confrontando com Lote 51, com os seguintes azimute plano e distância:23°09'32.71" e 0.72 m; até o vértice Pt4, de coordenadas N 8802060.09 m e E 749897.13 m; deste, segue confrontando com Lote 08, com os seguintes azimute plano e distância:20°59'35.64" e 22.12 m; até o vértice Pt0, de coordenadas N 8802080.75 m e E 749905.05 m, encerrando esta descrição. Todas as coordenadas aqui descritas estão georreferenciadas ao Sistema Geodésico Brasileiro, e encontram-se representadas no sistema UTM, referenciadas ao Meridiano Central -45, tendo como DATUM SIRGAS 2000 .Todos os azimutes e distâncias, área e perímetro foram calculados no plano de projeção UTM.</p>	
<p><b>10</b></p>	<p><b>PREFEITURA MUNICIPAL DE XIQUE-XIQUE CNPJ Nº 13.880.257/0001-27 EDIFÍCIO JOSÉ PEREGRINO - PRAÇA DOM MÁXIMO, 384 - CENTRO, XIQUE-XIQUE - BA, 47400-000</b></p>	<p><b>LOTE 10 (dez) do SETOR 02 (dois) da QUADRA 7(sete),</b> localizado no Bairro Conjunto Habitacional Raul Teixeira Braga, Xique-Xique/BA, com as seguintes descrição, caracterização e confrontações: Inicia-se a descrição deste perímetro no vértice Pt0, de coordenadas N 8802078.86 m e E 749910.51 m, Datum SIRGAS 2000 com Meridiano Central -45, localizado a Rua Cinquenta e Três, Bairro Conjunto Habitacional Raul Teixeira Braga, deste, segue confrontando com Rua Cinquenta e Três, com os seguintes azimute plano e distância:107°54'58.09" e 7.49 m; até o vértice Pt1, de coordenadas N 8802076.55 m e E 749917.64 m; deste, segue confrontando com Lote 11, com os seguintes azimute plano e distância:199°59'56.22" e 22.73 m; até o vértice Pt2, de coordenadas N 8802055.20 m e E 749909.87 m; deste, segue confrontando com Lote 49, com os</p>	<p>10/2021</p>



PREFEITURA  
**XIQUE-XIQUE**  
TRABALHO SÉRIO, FUTURO CERTO.

SECRETARIA DA  
AÇÃO SOCIAL,  
TRABALHO E RENDA

		<p>seguintes azimute plano e distância:286°51'55.80" e 7.29 m; até o vértice Pt3, de coordenadas N 8802057.31 m e E 749902.89 m; deste, segue confrontando com Lote 09, com os seguintes azimute plano e distância:19°28'23.17" e 22.85 m; até o vértice Pt0, de coordenadas N 8802078.86 m e E 749910.51 m, encerrando esta descrição. Todas as coordenadas aqui descritas estão georreferenciadas ao Sistema Geodésico Brasileiro, e encontram-se representadas no sistema UTM, referenciadas ao Meridiano Central -45, tendo como DATUM SIRGAS 2000 .Todos os azimutes e distâncias, área e perímetro foram calculados no plano de projeção UTM</p>	
11	<p><b>PREFEITURA MUNICIPAL DE XIQUE-XIQUE CNPJ Nº 13.880.257/0001-27 EDIFÍCIO JOSÉ PEREGRINO - PRAÇA DOM MÁXIMO, 384 - CENTRO, XIQUE-XIQUE - BA, 47400-000</b></p>	<p><b>LOTE 11 (onze) do SETOR 02 (dois) da QUADRA 7(sete)</b>, localizado no Bairro Conjunto Habitacional Raul Teixeira Braga, Xique-Xique/BA, com as seguintes descrição, caracterização e confrontações: Inicia-se a descrição deste perímetro no vértice Pt0, de coordenadas N 8802076.70 m e E 749917.74 m, Datum SIRGAS 2000 com Meridiano Central -45, localizado a Rua Cinquenta e Três, Bairro Conjunto Habitacional Raul Teixeira Braga, deste, segue confrontando com Rua Cinquenta e Três, com os seguintes azimute plano e distância:108°25'12.27" e 15.90 m; até o vértice Pt1, de coordenadas N 8802071.67 m e E 749932.82 m; deste, segue confrontando com Lote 12, com os seguintes azimute plano e distância:200°07'6.71" e 21.77 m; até o vértice Pt2, de coordenadas N 8802051.23 m e E 749925.33 m; deste, segue confrontando com Lote 47, com os seguintes azimute plano e distância:288°53'36.08" e 3.65 m; até o vértice Pt3, de coordenadas N 8802052.41 m e E 749921.88 m; deste, segue confrontando com Lote 47, com os seguintes azimute plano e distância:201°57'10.43" e 1.19 m; até o vértice Pt4, de coordenadas N 8802051.31 m e E 749921.44 m; deste, segue</p>	11/2021



PREFEITURA  
**XIQUE-XIQUE**  
TRABALHO SÉRIO, FUTURO CERTO.

SECRETARIA DA  
AÇÃO SOCIAL,  
TRABALHO E RENDA

		<p>confrontando com Lote 48, com os seguintes azimute plano e distância:288°46'38.94" e 9.63 m; até o vértice Pt5, de coordenadas N 8802054.41 m e E 749912.32 m; deste, segue confrontando com Lote 49, com os seguintes azimute plano e distância:287°48'43.49" e 2.57 m; até o vértice Pt6, de coordenadas N 8802055.19 m e E 749909.88 m; deste, segue confrontando com Lote 10, com os seguintes azimute plano e distância:20°05'18.59" e 22.90 m; até o vértice Pt0, de coordenadas N 8802076.70 m e E 749917.74 m, encerrando esta descrição. Todas as coordenadas aqui descritas estão georreferenciadas ao Sistema Geodésico Brasileiro, e encontram-se representadas no sistema UTM, referenciadas ao Meridiano Central -45, tendo como DATUM SIRGAS 2000 .Todos os azimutes e distâncias, área e perímetro foram calculados no plano de projeção UTM.</p>	
12	<p><b>PREFEITURA MUNICIPAL DE XIQUE-XIQUE CNPJ Nº 13.880.257/0001-27 EDIFÍCIO JOSÉ PEREGRINO - PRAÇA DOM MÁXIMO, 384 - CENTRO, XIQUE-XIQUE - BA, 47400-000</b></p>	<p><b>LOTE 12 (doze) do SETOR 02 (dois) da QUADRA 10 (dez),</b> localizado no Bairro Conjunto Habitacional Raul Teixeira Braga, Xique-Xique/BA, com as seguintes descrição, caracterização e confrontações: Inicia-se a descrição deste perímetro no vértice Pt0, de coordenadas N 8802071.62 m e E 749932.82 m, Datum SIRGAS 2000 com Meridiano Central -45, localizado a Rua Cinquenta e Três,Bairro Conjunto Habitacional Raul Teixeira Braga, deste, segue confrontando com Rua Cinquenta e Três, com os seguintes azimute plano e distância:108°10'5.15" e 8.01 m; até o vértice Pt1, de coordenadas N 8802069.12 m e E 749940.43 m; deste, segue confrontando com Lote 13, com os seguintes azimute plano e distância:201°15'37.57" e 21.82 m; até o vértice Pt2, de coordenadas N 8802048.78 m e E 749932.52 m;</p>	12/2021



PREFEITURA  
**XIQUE-XIQUE**  
TRABALHO SÉRIO, FUTURO CERTO.

SECRETARIA DA  
AÇÃO SOCIAL,  
TRABALHO E RENDA

		<p>deste, segue confrontando com Lotes 46 e 47, com os seguintes azimute plano e distância: 288°47'11.06" e 7.56 m; até o vértice Pt3, de coordenadas N 8802051.22 m e E 749925.36 m; deste, segue confrontando com Lote 11, com os seguintes azimute plano e distância: 20°05'37.82" e 21.72 m; até o vértice Pt0, de coordenadas N 8802071.62 m e E 749932.82 m, encerrando esta descrição. Todas as coordenadas aqui descritas estão georreferenciadas ao Sistema Geodésico Brasileiro, e encontram-se representadas no sistema UTM, referenciadas ao Meridiano Central - 45, tendo como DATUM SIRGAS 2000. Todos os azimutes e distâncias, área e perímetro foram calculados no plano de projeção UTM.</p>	
13	<p><b>PREFEITURA MUNICIPAL DE XIQUE-XIQUE CNPJ Nº 13.880.257/0001-27 EDIFÍCIO JOSÉ PEREGRINO - PRAÇA DOM MÁXIMO, 384 - CENTRO, XIQUE-XIQUE - BA, 47400-000</b></p>	<p><b>LOTE 13 (treze) do SETOR 02 (dois) da QUADRA 10 (dez), localizado no Bairro Conjunto Habitacional Raul Teixeira Braga, Xique-Xique/BA, com as seguintes descrição, caracterização e confrontações: Inicia-se a descrição deste perímetro no vértice Pt0, de coordenadas N 8802069.19 m e E 749940.52 m, Datum SIRGAS 2000 com Meridiano Central -45, localizado a Rua Cinquenta e Três, Bairro Conjunto Habitacional Raul Teixeira Braga, deste, segue confrontando com Rua Cinquenta e Três, com os seguintes azimute plano e distância: 110°55'21.20" e 1.55 m; até o vértice Pt1, de coordenadas N 8802068.64 m e E 749941.97 m; deste, segue confrontando com Rua Cinquenta e Três, com os seguintes azimute plano e distância: 170°20'2.17" e 0.64 m; até o vértice Pt2, de coordenadas N 8802068.00 m e E 749942.08 m; deste, segue confrontando com Rua Cinquenta e Três, com os seguintes azimute plano e distância: 105°10'24.46" e 0.96 m; até o vértice Pt3, de coordenadas N 8802067.75 m e E 749943.00 m; deste, segue confrontando com Rua Cinquenta e Três, com os seguintes azimute plano e distância: 66°21'21.11" e 0.60 m; até o vértice Pt4, de coordenadas N 8802067.99 m e E 749943.55 m; deste, segue confrontando com Rua Cinquenta e Três, com os seguintes azimute plano e distância: 107°07'45.01" e</b></p>	13/2021



PREFEITURA  
**XIQUE-XIQUE**  
TRABALHO SÉRIO, FUTURO CERTO.

SECRETARIA DA  
AÇÃO SOCIAL,  
TRABALHO E RENDA

		<p>1.20 m; até o vértice Pt5, de coordenadas N 8802067.64 m e E 749944.70 m; deste, segue confrontando com Lote 14, com os seguintes azimute plano e distância: 201°57'11.28" e 21.99 m; até o vértice Pt6, de coordenadas N 8802047.24 m e E 749936.48 m; deste, segue confrontando com Lote 45, com os seguintes azimute plano e distância: 291°15'2.20" e 4.25 m; até o vértice Pt7, de coordenadas N 8802048.78 m e E 749932.52 m; deste, segue confrontando com Lote 12, com os seguintes azimute plano e distância: 21°23'4.31" e 21.92 m; até o vértice Pt0, de coordenadas N 8802069.19 m e E 749940.52 m, encerrando esta descrição. Todas as coordenadas aqui descritas estão georreferenciadas ao Sistema Geodésico Brasileiro, e encontram-se representadas no sistema UTM, referenciadas ao Meridiano Central -45, tendo como DATUM SIRGAS 2000. Todos os azimutes e distâncias, área e perímetro foram calculados no plano de projeção UTM.</p>	
<p><b>14</b></p>	<p><b>PREFEITURA MUNICIPAL DE XIQUE-XIQUE CNPJ Nº 13.880.257/0001-27 EDIFÍCIO JOSÉ PEREGRINO - PRAÇA DOM MÁXIMO, 384 - CENTRO, XIQUE-XIQUE - BA, 47400-000</b></p>	<p><b>LOTE 14(quatorze) do SETOR 02 (dois) da QUADRA 10 (dez)</b>, localizado no Bairro Conjunto Habitacional Raul Teixeira Braga, Xique-Xique/BA, com as seguintes descrição, caracterização e confrontações: Inicia-se a descrição deste perímetro no vértice Pt0, de coordenadas N 8802067.66 m e E 749944.74 m, Datum SIRGAS 2000 com Meridiano Central - 45, localizado a Rua Cinquenta e Três, Bairro Conjunto Habitacional Raul Teixeira Braga, deste, segue confrontando com Rua Cinquenta e Três, com os seguintes azimute plano e distância: 109°33'16.42" e 4.52 m; até o vértice Pt1, de coordenadas N 8802066.15 m e E 749949.00 m; deste, segue confrontando com Lote 15, com os seguintes azimute plano e distância: 200°59'51.41" e 22.18 m; até o vértice Pt2, de coordenadas N 8802045.43 m e E 749941.05 m; deste, segue confrontando com Lote 45, com os seguintes azimute plano e distância: 291°28'20.03" e 4.90 m; até o vértice Pt3, de coordenadas N 8802047.23 m e E 749936.50 m; deste, segue confrontando com Lote 13, com os seguintes azimute plano e distância: 21°59'10.43" e 22.03 m; até o vértice Pt0, de coordenadas N 8802067.66</p>	<p>14/2021</p>



PREFEITURA  
**XIQUE-XIQUE**  
TRABALHO SÉRIO, FUTURO CERTO.

SECRETARIA DA  
AÇÃO SOCIAL,  
TRABALHO E RENDA

		<p>m e E 749944.74 m, encerrando esta descrição. Todas as coordenadas aqui descritas estão georreferenciadas ao Sistema Geodésico Brasileiro, e encontram-se representadas no sistema UTM, referenciadas ao Meridiano Central -45, tendo como DATUM SIRGAS 2000. Todos os azimutes e distâncias, área e perímetro foram calculados no plano de projeção UTM.</p>	
15	<p><b>VÂNIA DOS SANTOS CAVALCANTE</b>, brasileira, solteira, maior, lavradora, RG nº 14.140.330-60 – SSP/BA, CPF/MF nº 026.834.925-88; Filiação: Nome da Mãe: Miraci Cavalcante de Amorim. Nome do Pai: Everaldo Cruz dos Santos Endereço: residente e domiciliada na Rua 53, nº 334, Bairro Conjunto Habitacional Raul Teixeira Braga, Xique-Xique Bahia/BA.</p>	<p><b>LOTE 15 (quinze) do SETOR 02 (dois) da QUADRA 10 (dez)</b>, Área: 176.38 m<sup>2</sup>, Perímetro : 60.64 m localizado no Bairro Conjunto Habitacional Raul Teixeira Braga, Xique-Xique/BA, com as seguintes descrição, caracterização e confrontações: Inicia-se a descrição deste perímetro no vértice Pt0, de coordenadas N 8802065.50 m e E 749948.79 m, Datum SIRGAS 2000 com Meridiano Central -45, localizado a Rua Cinquenta e Três, Bairro Conjunto Habitacional Raul Teixeira Braga, deste, segue confrontando com Rua Cinquenta e Três, com os seguintes azimute plano e distância: 87°05'11.74" e 1.98 m; até o vértice Pt1, de coordenadas N 8802065.60 m e E 749950.77 m; deste, segue confrontando com Rua Cinquenta e Três, com os seguintes azimute plano e distância: 22°48'34.41" e 0.71 m; até o vértice Pt2, de coordenadas N 8802066.25 m e E 749951.04 m; deste, segue confrontando com Rua Cinquenta e Três, com os seguintes azimute plano e distância: 110°28'30.83" e 6.05 m; até o vértice Pt3, de coordenadas N 8802064.14 m e E 749956.71 m; deste, segue confrontando com Lote 15.1, com os seguintes azimute plano e distância: 201°20'24.62" e 22.65 m; até o vértice Pt4, de coordenadas N 8802043.04 m e E 749948.47 m; deste, segue</p>	15/2021



PREFEITURA  
**XIQUE-XIQUE**  
TRABALHO SÉRIO, FUTURO CERTO.

SECRETARIA DA  
AÇÃO SOCIAL,  
TRABALHO E RENDA

		<p>confrontando com Lote 44, com os seguintes azimute plano e distância: 287°56'25.14" e 7.77 m; até o vértice Pt5, de coordenadas N 8802045.43 m e E 749941.07 m; deste, segue confrontando com Lote 14, com os seguintes azimute plano e distância: 21°01'55.84" e 21.50 m; até o vértice Pt0, de coordenadas N 8802065.50 m e E 749948.79 m, encerrando esta descrição. Todas as coordenadas aqui descritas estão georreferenciadas ao Sistema Geodésico Brasileiro, e encontram-se representadas no sistema UTM, referenciadas ao Meridiano Central -45, tendo como DATUM SIRGAS 2000. Todos os azimutes e distâncias, área e perímetro foram calculados no plano de projeção UTM.</p>	
15.1	<p><b>PREFEITURA MUNICIPAL DE XIQUE-XIQUE CNPJ Nº 13.880.257/0001-27 EDIFÍCIO JOSÉ PEREGRINO - PRAÇA DOM MÁXIMO, 384 - CENTRO, XIQUE-XIQUE - BA, 47400-000</b></p>	<p><b>LOTE 15.1 (quinze ponto um) do SETOR 02 (dois) da QUADRA 10 (dez),</b> localizado no Bairro Conjunto Habitacional Raul Teixeira Braga, Xique-Xique/BA, com as seguintes descrição, caracterização e confrontações: Inicia-se a descrição deste perímetro no vértice Pt0, de coordenadas N 8802063.69 m e E 749956.54 m, Datum SIRGAS 2000 com Meridiano Central -45, localizado a Rua Cinquenta e Três, Bairro Conjunto Habitacional Raul Teixeira Braga, deste, segue confrontando com Rua Cinquenta e Três, com os seguintes azimute plano e distância: 107°49'2.91" e 7.19 m; até o vértice Pt1, de coordenadas N 8802061.50 m e E 749963.38 m; deste, segue confrontando com Lote 16, com os seguintes azimute plano e distância: 200°30'59.86" e 22.46 m; até o vértice Pt2, de coordenadas N 8802040.46 m e E 749955.51 m; deste, segue confrontando com Lote 44, com os seguintes azimute plano e distância: 290°05'15.16" e 7.49 m; até o vértice Pt3, de coordenadas N 8802043.03 m e E 749948.48 m; deste, segue confrontando com Lote 15, com os seguintes azimute plano e distância: 21°18'33.38" e 22.18 m; até o vértice Pt0, de coordenadas N 8802063.69 m e E 749956.54 m, encerrando esta descrição. Todas as coordenadas aqui descritas estão georreferenciadas ao Sistema Geodésico Brasileiro, e encontram-se representadas no sistema</p>	15.1/2021





PREFEITURA  
**XIQUE-XIQUE**  
TRABALHO SÉRIO, FUTURO CERTO.

SECRETARIA DA  
AÇÃO SOCIAL,  
TRABALHO E RENDA

16	<b>PREFEITURA MUNICIPAL DE XIQUE-XIQUE CNPJ Nº 13.880.257/0001-27 EDIFÍCIO JOSÉ PEREGRINO - PRAÇA DOM MÁXIMO, 384 - CENTRO, XIQUE-XIQUE - BA, 47400-000</b>	UTM, referenciadas ao Meridiano Central -45, tendo como DATUM SIRGAS 2000 .Todos os azimutes e distâncias, área e perímetro foram calculados no plano de projeção UTM.  <b>LOTE 16 (dezesesseis) do SETOR 02 (dois) da QUADRA 10 (dez), localizado no Bairro Conjunto Habitacional Raul Teixeira Braga, Xique-Xique/BA, com as seguintes descrição, caracterização e confrontações: Inicia-se a descrição deste perímetro no vértice Pt0, de coordenadas N 8802058.80 m e E 749962.38 m, Datum SIRGAS 2000 com Meridiano Central - 45, localizado a Rua Cinquenta e Três, Bairro Conjunto Habitacional Raul Teixeira Braga, deste, segue confrontando com Rua Cinquenta e Três, com os seguintes azimute plano e distância: 110°05'4.78" e 6.14 m; até o vértice Pt1, de coordenadas N 8802056.69 m e E 749968.15 m; deste, segue confrontando com Rua Cinquenta e Três, com os seguintes azimute plano e distância: 192°57'30.15" e 0.45 m; até o vértice Pt2, de coordenadas N 8802056.25 m e E 749968.05 m; deste, segue confrontando com Rua Cinquenta e Três, com os seguintes azimute plano e distância: 110°33'58.75" e 1.56 m; até o vértice Pt3, de coordenadas N 8802055.70 m e E 749969.51 m; deste, segue confrontando com Lote 17, com os seguintes azimute plano e distância: 199°42'20.08" e 18.92 m; até o vértice Pt4, de coordenadas N 8802037.89 m e E 749963.13 m; deste, segue confrontando com Lotes 41 e 42, com os seguintes azimute plano e distância: 288°37'5.33" e 8.03 m; até o vértice Pt5, de coordenadas N 8802040.46 m e E 749955.52 m; deste, segue confrontando com Lote 15.1, com os</b>	16/2021
----	---	--	---------



PREFEITURA  
**XIQUE-XIQUE**  
TRABALHO SÉRIO, FUTURO CERTO.

SECRETARIA DA  
AÇÃO SOCIAL,  
TRABALHO E RENDA

17	<p><b>RENATO RAMOS DOS SANTOS</b>, brasileiro, casado, maior, pedreiro, RG nº 134.573.277-5 SSP/BA, CPF/MF nº 045.939.845-80; Filiação: Nome da Mãe: Eudete Ramos Nome do Pai: Gilberto Ferreira dos Santos. Endereço: residentes e domiciliados na Rua 53, nº341, Bairro Conjunto Habitacional Raul Teixeira Braga, Xique-Xique Bahia /BA. Cônjuge: <b>Erlina Alves dos Reis</b>, brasileira, doméstica, RG nº 16.348.579-84 SSP/BA, CPF/MF nº 057.626.455-50, pelo regime da <b>comunhão parcial de bens, na vigência da Lei Federal nº 6.015/73.</b></p>	<p>seguintes azimute plano e distância:20°31'7.32" e 19.58 m; até o vértice Pt0, de coordenadas N 8802058.80 m e E 749962.38 m, encerrando esta descrição. Todas as coordenadas aqui descritas estão georreferenciadas ao Sistema Geodésico Brasileiro, e encontram-se representadas no sistema UTM, referenciadas ao Meridiano Central -45, tendo como DATUM SIRGAS 2000 .Todos os azimutes e distâncias, área e perímetro foram calculados no plano de projeção UTM.</p> <p><b>LOTE 17 (dezenove) do SETOR 02 (dois) da QUADRA 10 (dez),</b> Área: 177.56 m<sup>2</sup>, Perímetro : 57.09 m localizado no Bairro Conjunto Habitacional Raul Teixeira Braga, Xique-Xique/BA, com as seguintes descrição, caracterização e confrontações: Inicia-se a descrição deste perímetro no vértice Pt0, de coordenadas N 8802056.18 m e E 749969.74 m, Datum SIRGAS 2000 com Meridiano Central -45, localizado a Rua Cinquenta e Três, Bairro Conjunto Habitacional Raul Teixeira Braga, deste, segue confrontando com Rua Cinquenta e Três, com os seguintes azimute plano e distância:107°24'39.36" e 8.50 m; até o vértice Pt1, de coordenadas N 8802053.63 m e E 749977.85 m; deste, segue confrontando com Lote 18, com os seguintes azimute plano e distância:195°49'58.89" e 19.33 m; até o vértice Pt2, de coordenadas N 8802035.04 m e E 749972.58 m; deste, segue confrontando com Lotes 39,40 e 41, com os seguintes azimute plano e distância:286°49'29.23" e 9.84 m; até o vértice Pt3, de coordenadas N 8802037.88 m e E 749963.16 m; deste, segue confrontando com Lote 16, com os seguintes azimute plano e distância:19°46'37.90" e 19.44 m; até o vértice Pt0, de coordenadas N 8802056.18 m e E 749969.74 m, encerrando esta descrição. Todas as coordenadas aqui descritas estão georreferenciadas ao Sistema Geodésico Brasileiro, e encontram-se representadas no sistema UTM, referenciadas ao Meridiano Central -45, tendo como DATUM SIRGAS 2000</p>	17/2021
----	---	--	---------



PREFEITURA  
**XIQUE-XIQUE**  
TRABALHO SÉRIO, FUTURO CERTO.

SECRETARIA DA  
AÇÃO SOCIAL,  
TRABALHO E RENDA

18	<b>PREFEITURA MUNICIPAL DE XIQUE-XIQUE CNPJ Nº 13.880.257/0001-27 EDIFÍCIO JOSÉ PEREGRINO - PRAÇA DOM MÁXIMO, 384 - CENTRO, XIQUE-XIQUE - BA, 47400-000</b>	.Todos os azimutes e distâncias, área e perímetro foram calculados no plano de projeção UTM.  <b>LOTE 18 (dezoito) do SETOR 02 (dois)</b> da <b>QUADRA 10 (dez)</b> , localizada no Bairro Conjunto Habitacional Raul Teixeira Braga, Xique-Xique/BA, com as seguintes descrição, caracterização e confrontações: Inicia-se a descrição deste perímetro no vértice Pt0, de coordenadas N 8802053.59 m e E 749977.85 m, Datum SIRGAS 2000 com Meridiano Central - 45, localizado a Rua Cinquenta e Três, Bairro Conjunto Habitacional Raul Teixeira Braga, deste, segue confrontando com Rua Cinquenta e Três, com os seguintes azimute plano e distância: 107°02'39.09" e 32.10 m; até o vértice Pt1, de coordenadas N 8802044.18 m e E 750008.54 m; deste, segue confrontando com Lote 19, com os seguintes azimute plano e distância: 198°00'6.30" e 19.94 m; até o vértice Pt2, de coordenadas N 8802025.21 m e E 750002.38 m; deste, segue confrontando com Lotes 35,36,37,38 e 39, com os seguintes azimute plano e distância: 288°13'58.55" e 31.36 m; até o vértice Pt3, de coordenadas N 8802035.02 m e E 749972.60 m; deste, segue confrontando com Lote 17, com os seguintes azimute plano e distância: 15°48'51.68" e 19.30 m; até o vértice Pt0, de coordenadas N 8802053.59 m e E 749977.85 m, encerrando esta descrição. Todas as coordenadas aqui descritas estão georreferenciadas ao Sistema Geodésico Brasileiro, e encontram-se representadas no sistema UTM, referenciadas ao Meridiano Central -45, tendo como DATUM SIRGAS 2000 .Todos os azimutes e distâncias, área e perímetro foram calculados no plano de projeção UTM.	18/2021
----	---	--	---------



PREFEITURA  
**XIQUE-XIQUE**  
TRABALHO SÉRIO, FUTURO CERTO.

SECRETARIA DA  
AÇÃO SOCIAL,  
TRABALHO E RENDA

19	<b>PREFEITURA MUNICIPAL DE XIQUE-XIQUE CNPJ Nº 13.880.257/0001-27 EDIFÍCIO JOSÉ PEREGRINO - PRAÇA DOM MÁXIMO, 384 - CENTRO, XIQUE-XIQUE - BA, 47400-000</b>	<b>LOTE 19 (dezenove) do SETOR 02 (dois) da QUADRA 10 (dez)</b> , localizado no Bairro Conjunto Habitacional Raul Teixeira Braga, Xique-Xique/BA, com as seguintes descrição, caracterização e confrontações: Inicia-se a descrição deste perímetro no vértice Pt0, de coordenadas N 8802044.13 m e E 750008.60 m, Datum SIRGAS 2000 com Meridiano Central -45, localizado a Rua Cinquenta e Três, Bairro Conjunto Habitacional Raul Teixeira Braga, deste, segue confrontando com Rua Cinquenta e Três, com os seguintes azimute plano e distância: 107°06'36.45" e 8.68 m; até o vértice Pt1, de coordenadas N 8802041.58 m e E 750016.89 m; deste, segue confrontando com Lote 20, com os seguintes azimute plano e distância: 196°45'51.94" e 19.97 m; até o vértice Pt2, de coordenadas N 8802022.46 m e E 750011.14 m; deste, segue confrontando com Lotes 33 e 34, com os seguintes azimute plano e distância: 287°24'13.75" e 9.17 m; até o vértice Pt3, de coordenadas N 8802025.20 m e E 750002.39 m; deste, segue confrontando com Lote 18, com os seguintes azimute plano e distância: 18°10'35.22" e 19.92 m; até o vértice Pt0, de coordenadas N 8802044.13 m e E 750008.60 m, encerrando esta descrição. Todas as coordenadas aqui descritas estão georreferenciadas ao Sistema Geodésico Brasileiro, e encontram-se representadas no sistema UTM, referenciadas ao Meridiano Central -45, tendo como DATUM SIRGAS 2000. Todos os azimutes e distâncias, área e perímetro foram calculados no plano de projeção UTM.	19/2021
----	---	---	---------



PREFEITURA  
**XIQUE-XIQUE**  
TRABALHO SÉRIO, FUTURO CERTO.

SECRETARIA DA  
AÇÃO SOCIAL,  
TRABALHO E RENDA

20	<b>PREFEITURA MUNICIPAL DE XIQUE-XIQUE CNPJ Nº 13.880.257/0001-27 EDIFÍCIO JOSÉ PEREGRINO - PRAÇA DOM MÁXIMO, 384 - CENTRO, XIQUE-XIQUE - BA, 47400-000</b>	<b>LOTE 20 (vinte) do SETOR 02 (dois) da QUADRA 10 (dez),</b> localizado no Bairro Conjunto Habitacional Raul Teixeira Braga, Xique-Xique/BA, com as seguintes descrição, caracterização e confrontações: Inicia-se a descrição deste perímetro no vértice Pt0, de coordenadas N 8802041.52 m e E 750016.96 m, Datum SIRGAS 2000 com Meridiano Central -45, localizado a Rua Cinquenta e Três, Bairro Conjunto Habitacional Raul Teixeira Braga, deste, segue confrontando com Rua Cinquenta e Três, com os seguintes azimute plano e distância: 109°57'39.13" e 6.73 m; até o vértice Pt1, de coordenadas N 8802039.22 m e E 750023.29 m; deste, segue confrontando com Lote 21, com os seguintes azimute plano e distância: 197°32'11.80" e 19.83 m; até o vértice Pt2, de coordenadas N 8802020.31 m e E 750017.31 m; deste, segue confrontando com Lote 33, com os seguintes azimute plano e distância: 289°11'21.94" e 6.52 m; até o vértice Pt3, de coordenadas N 8802022.46 m e E 750011.16 m; deste, segue confrontando com Lote 19, com os seguintes azimute plano e distância: 16°55'39.10" e 19.93 m; até o vértice Pt0, de coordenadas N 8802041.52 m e E 750016.96 m, encerrando esta descrição. Todas as coordenadas aqui descritas estão georreferenciadas ao Sistema Geodésico Brasileiro, e encontram-se representadas no sistema UTM, referenciadas ao Meridiano Central - 45, tendo como DATUM SIRGAS 2000 .Todos os azimutes e distâncias,	20/2021
----	---	---	---------



PREFEITURA  
**XIQUE-XIQUE**  
TRABALHO SÉRIO, FUTURO CERTO.

SECRETARIA DA  
AÇÃO SOCIAL,  
TRABALHO E RENDA

21	<p><b>VERA LEITE DOS REIS</b>, brasileira, solteira, maior, lavradora, RG nº 07.798.341-60 – SSP/BA, CPF/MF nº 024.082.075-41; Filiação: Nome da Mãe: Isabel Rodrigues Soriano Nome do Pai: Damásio Ferreira Leite Endereço: residente e domiciliada na Rua 53, nº 416, Bairro Conjunto Habitacional Raul Teixeira Braga, Xique-Xique Bahia/BA.</p>	<p>área e perímetro foram calculados no plano de projeção UTM.</p> <p><b>LOTE 21 (vinte e um) do SETOR 02 (dois) da QUADRA 10 (dez)</b>, Área: 158.24 m<sup>2</sup>, Perímetro : 54.74 m localizado no Bairro Conjunto Habitacional Raul Teixeira Braga, Xique-Xique/BA, com as seguintes descrição, caracterização e confrontações: Inicia-se a descrição deste perímetro no vértice Pt0, de coordenadas N 8802038.65 m e E 750023.16 m, Datum SIRGAS 2000 com Meridiano Central -45, localizado a Rua Cinquenta e Três, Bairro Conjunto Habitacional Raul Teixeira Braga, deste, segue confrontando com Rua Cinquenta e Três, com os seguintes azimute plano e distância: 109°40'34.45" e 8.03 m; até o vértice Pt1, de coordenadas N 8802035.95 m e E 750030.73 m; deste, segue confrontando com Lote 22, com os seguintes azimute plano e distância: 196°06'58.37" e 18.91 m; até o vértice Pt2, de coordenadas N 8802017.78 m e E 750025.48 m; deste, segue confrontando com Lotes 32 e 33, com os seguintes azimute plano e distância: 287°11'5.52" e 8.54 m; até o vértice Pt3, de coordenadas N 8802020.31 m e E 750017.32 m; deste, segue confrontando com Lote 20, com os seguintes azimute plano e distância: 17°39'40.32" e 19.25 m; até o vértice Pt0, de coordenadas N 8802038.65 m e E 750023.16 m, encerrando esta descrição. Todas as coordenadas aqui descritas estão georreferenciadas ao Sistema Geodésico Brasileiro, e encontram-se representadas no sistema UTM, referenciadas ao Meridiano Central -45, tendo como DATUM SIRGAS 2000. Todos os azimutes e distâncias, área e perímetro foram calculados no plano de projeção UTM.</p>	21/2021
----	---	---	---------



PREFEITURA  
**XIQUE-XIQUE**  
TRABALHO SÉRIO, FUTURO CERTO.

SECRETARIA DA  
AÇÃO SOCIAL,  
TRABALHO E RENDA

22	<p><b>IZABEL RODRIGUES SORIANO</b>, brasileira, viúva, maior, aposentada, RG nº 07.798.338-64 – SSP/BA, CPF/MF nº 000.253.835-07; Filiação: Nome da Mãe: Ana Rufino Rodrigues Soriano. Nome do Pai: ----- Endereço: residente e domiciliada na Rua 53, nº 424, Bairro Conjunto Habitacional Raul Teixeira Braga, Xique-Xique Bahia/BA.</p>	<p><b>LOTE 22 (vinte e dois) do SETOR 02 (dois) da QUADRA 10 (dez), Área: 156.62 m<sup>2</sup>, Perímetro : 54.87 m</b> localizado no Bairro Conjunto Habitacional Raul Teixeira Braga, Xique-Xique/BA, com as seguintes descrição, caracterização e confrontações: Inicia-se a descrição deste perímetro no vértice Pt0, de coordenadas N 8802036.23 m e E 750030.85 m, Datum SIRGAS 2000 com Meridiano Central -45, localizado a Rua Cinquenta e Três, Bairro Conjunto Habitacional Raul Teixeira Braga, deste, segue confrontando com Rua Cinquenta e Três, com os seguintes azimute plano e distância: 106°00'6.76" e 7.97 m; até o vértice Pt1, de coordenadas N 8802034.04 m e E 750038.52 m; deste, segue confrontando com Lote 23, com os seguintes azimute plano e distância: 195°34'53.29" e 19.47 m; até o vértice Pt2, de coordenadas N 8802015.28 m e E 750033.29 m; deste, segue confrontando com Lote 31, com os seguintes azimute plano e distância: 287°47'41.60" e 8.19 m; até o vértice Pt3, de coordenadas N 8802017.78 m e E 750025.49 m; deste, segue confrontando com Lote 21, com os seguintes azimute plano e distância: 16°12'9.63" e 19.22 m; até o vértice Pt0, de coordenadas N 8802036.23 m e E 750030.85 m, encerrando esta descrição. Todas as coordenadas aqui descritas estão georreferenciadas ao Sistema Geodésico Brasileiro, e encontram-se representadas no sistema UTM, referenciadas ao Meridiano Central -45, tendo como DATUM SIRGAS 2000. Todos os azimutes e distâncias, área e perímetro foram calculados no plano de projeção UTM.</p>	22/2021
----	--	---	---------



PREFEITURA  
**XIQUE-XIQUE**  
TRABALHO SÉRIO, FUTURO CERTO.

SECRETARIA DA  
AÇÃO SOCIAL,  
TRABALHO E RENDA

23	<b>PREFEITURA MUNICIPAL DE XIQUE-XIQUE CNPJ Nº 13.880.257/0001-27 EDIFÍCIO JOSÉ PEREGRINO - PRAÇA DOM MÁXIMO, 384 - CENTRO, XIQUE-XIQUE - BA, 47400-000</b>	<b>LOTE 23 (vinte e três) do SETOR 02 (dois)</b> da <b>QUADRA 10 (dez)</b> , localizado no Bairro Conjunto Habitacional Raul Teixeira Braga, Xique- Xique/BA, com as seguintes descrição, caracterização e confrontações: Inicia-se a descrição deste perímetro no vértice Pt0, de coordenadas N 8802033.92 m e E 750038.55 m, Datum SIRGAS 2000 com Meridiano Central -45, localizado a Rua Cinquenta e Três, Bairro Conjunto Habitacional Raul Teixeira Braga, deste, segue confrontando com Rua Cinquenta e Três, com os seguintes azimute plano e distância:107°42'25.79" e 144.00 m; até o vértice Pt1, de coordenadas N 8801990.12 m e E 750175.72 m; deste, segue confrontando com Transversal 05, com os seguintes azimute plano e distância:191°15'17.16" e 23.71 m; até o vértice Pt2, de coordenadas N 8801966.87 m e E 750171.10 m; deste, segue confrontando com Lote 24, com os seguintes azimute plano e distância:289°36'39.92" e 55.90 m; até o vértice Pt3, de coordenadas N 8801985.63 m e E 750118.43 m; deste, segue confrontando com Lote 24, com os seguintes azimute plano e distância:207°30'46.25" e 2.54 m; até o vértice Pt4, de coordenadas N 8801983.38 m e E 750117.26 m; deste, segue confrontando com Lote 25, com os seguintes azimute plano e distância:294°28'35" e 4.65 m; até o vértice Pt5, de coordenadas N 8801985.31 m e E 750113.03 m; deste, segue confrontando com Lote 26, com os seguintes azimute plano e distância:294°34'49.56" e 7.31 m; até o vértice Pt6, de coordenadas N 8801988.35 m e E 750106.38 m; deste, segue confrontando com Lote 27, com os seguintes azimute plano e distância:294°45'10.00" e 9.58 m; até o vértice Pt7, de coordenadas N 8801992.36 m e E 750097.68 m; deste, segue confrontando com Lote 28, com os seguintes azimute plano e distância:289°29'19.44" e 5.15 m; até o vértice Pt8, de coordenadas N 8801994.07 m e E 750092.83 m; deste, segue confrontando com Lote 29, com os seguintes azimute plano e distância:289°51'2.58" e 9.23 m; até o vértice Pt9, de coordenadas N 8801997.21 m e E 750084.15 m; deste, segue confrontando com Lote 30, com os seguintes azimute plano e distância:289°32'54.77" e 53.94 m; até o vértice Pt10, de coordenadas N 8802015.26 m e E 750033.31 m; deste, segue confrontando com Lote 22, com os seguintes azimute plano e distância:15°39'49.23" e 19.38 m; até o vértice Pt0, de coordenadas N 8802033.92 m e E 750038.55 m, encerrando esta descrição. Todas as coordenadas aqui descritas estão georreferenciadas ao Sistema Geodésico Brasileiro, e encontram-se representadas no sistema UTM, referenciadas ao Meridiano Central -45, tendo como DATUM SIRGAS 2000 .Todos os azimutes e distâncias, área e perímetro foram calculados no plano de projeção UTM.	23/2021
----	---	--	---------





PREFEITURA  
**XIQUE-XIQUE**  
TRABALHO SÉRIO, FUTURO CERTO.

SECRETARIA DA  
AÇÃO SOCIAL,  
TRABALHO E RENDA

24	<p><b>PREFEITURA MUNICIPAL DE XIQUE-XIQUE CNPJ Nº 13.880.257/0001-27 EDIFÍCIO JOSÉ PEREGRINO - PRAÇA DOM MÁXIMO, 384 - CENTRO, XIQUE-XIQUE - BA, 47400-000</b></p>	<p><b>LOTE 24 (vinte e quatro) do SETOR 02 (dois) da QUADRA 10 (dez)</b>, localizado no Bairro Conjunto Habitacional Raul Teixeira Braga, Xique-Xique/BA, com as seguintes descrição, caracterização e confrontações: Inicia-se a descrição deste perímetro no vértice Pt0, de coordenadas N 8801985.61 m e E 750118.44 m, Datum SIRGAS 2000 com Meridiano Central -45, localizado a Rua Cinquenta e Quatro, Bairro Conjunto Habitacional Raul Teixeira Braga, deste, segue confrontando com Lote 23, com os seguintes azimute plano e distância: 109°36'29.68" e 55.91 m; até o vértice Pt1, de coordenadas N 8801966.85 m e E 750171.10 m; deste, segue confrontando com Transversal 05, com os seguintes azimute plano e distância: 197°25'30.15" e 16.07 m; até o vértice Pt2, de coordenadas N 8801951.51 m e E 750166.29 m; deste, segue confrontando com Rua Cinquenta e Quatro, com os seguintes azimute plano e distância: 287°53'47.83" e 58.85 m; até o vértice Pt3, de coordenadas N 8801969.60 m e E 750110.29 m; deste, segue confrontando com Lote 25, com os seguintes azimute plano e distância: 26°58'4.53" e 17.97 m; até o vértice Pt0, de coordenadas N 8801985.61 m e E 750118.44 m, encerrando esta descrição. Todas as coordenadas aqui descritas estão georreferenciadas ao Sistema Geodésico Brasileiro, e encontram-se representadas no sistema UTM, referenciadas ao Meridiano Central -45, tendo como DATUM SIRGAS 2000. Todos os azimutes e distâncias, área e perímetro foram calculados no plano de projeção UTM.</p>	24/2021
25			





PREFEITURA  
**XIQUE-XIQUE**  
TRABALHO SÉRIO, FUTURO CERTO.

SECRETARIA DA  
AÇÃO SOCIAL,  
TRABALHO E RENDA

27	<p><b>PEREGRINO - PRAÇA DOM MÁXIMO, 384 - CENTRO, XIQUE-XIQUE - BA, 47400-000</b></p> <p><b>PREFEITURA MUNICIPAL DE XIQUE-XIQUE</b> CNPJ Nº 13.880.257/0001-27 EDIFÍCIO JOSÉ PEREGRINO - PRAÇA DOM MÁXIMO, 384 - CENTRO, XIQUE-XIQUE - BA, 47400-000</p>	<p>no Bairro Conjunto Habitacional Raul Teixeira Braga, Xique-Xique/BA, com as seguintes descrição, caracterização e confrontações: Inicia-se a descrição deste perímetro no vértice Pt0, de coordenadas N 8801988.34 m e E 750106.32 m, Datum SIRGAS 2000 com Meridiano Central -45, localizado a Rua Cinquenta e Quatro, Bairro Conjunto Habitacional Raul Teixeira Braga, deste, segue confrontando com Lote 23, com os seguintes azimute plano e distância: 114°31'20.30" e 7.39 m; até o vértice Pt1, de coordenadas N 8801985.28 m e E 750113.04 m; deste, segue confrontando com Lote 25, com os seguintes azimute plano e distância: 205°56'9.70" e 19.24 m; até o vértice Pt2, de coordenadas N 8801967.98 m e E 750104.63 m; deste, segue confrontando com Rua Cinquenta e Quatro, com os seguintes azimute plano e distância: 287°29'31.82" e 7.00 m; até o vértice Pt3, de coordenadas N 8801970.08 m e E 750097.95 m; deste, segue confrontando com Lote 27, com os seguintes azimute plano e distância: 24°37'8.71" e 20.09 m; até o vértice Pt0, de coordenadas N 8801988.34 m e E 750106.32 m, encerrando esta descrição. Todas as coordenadas aqui descritas estão georreferenciadas ao Sistema Geodésico Brasileiro, e encontram-se representadas no sistema UTM, referenciadas ao Meridiano Central -45, tendo como DATUM SIRGAS 2000. Todos os azimutes e distâncias, área e perímetro foram calculados no plano de projeção UTM.</p> <p><b>LOTE 27 (vinte e sete) do SETOR 02 (dois) da QUADRA 10 (dez),</b> localizado no Bairro Conjunto Habitacional Raul Teixeira Braga, Xique-Xique/BA, com as</p>	27/2021
----	--	--	---------



PREFEITURA  
**XIQUE-XIQUE**  
TRABALHO SÉRIO, FUTURO CERTO.

SECRETARIA DA  
AÇÃO SOCIAL,  
TRABALHO E RENDA

28	<p><b>CARLOS NEI FERREIRA DA SILVA</b>, brasileiro, solteiro, maior, lavrador, RG nº 21.319.246-23 – SSP/BA, CPF/MF nº 000.732.895-82; Filiação: Nome da Mãe: Maria Ferreira da Silva. Nome do Pai: Durval da Silva Endereço: residente e domiciliado na Rua 54, nº 369,</p>	<p>seguintes descrição, caracterização e confrontações: Inicia-se a descrição deste perímetro no vértice Pt0, de coordenadas N 8801992.34 m e E 750097.71 m, Datum SIRGAS 2000 com Meridiano Central - 45, localizado a Rua Cinquenta e Quatro, Bairro Conjunto Habitacional Raul Teixeira Braga, deste, segue confrontando com Lote 23, com os seguintes azimute plano e distância: 114°53'36.56" e 9.47 m; até o vértice Pt1, de coordenadas N 8801988.36 m e E 750106.29 m; deste, segue confrontando com Lote 26, com os seguintes azimute plano e distância: 204°47'58.75" e 18.74 m; até o vértice Pt2, de coordenadas N 8801971.34 m e E 750098.43 m; deste, segue confrontando com Rua Cinquenta e Quatro, com os seguintes azimute plano e distância: 290°32'59.80" e 8.26 m; até o vértice Pt3, de coordenadas N 8801974.24 m e E 750090.70 m; deste, segue confrontando com Lote 28, com os seguintes azimute plano e distância: 21°09'51.81" e 19.41 m; até o vértice Pt0, de coordenadas N 8801992.34 m e E 750097.71 m, encerrando esta descrição. Todas as coordenadas aqui descritas estão georreferenciadas ao Sistema Geodésico Brasileiro, e encontram-se representadas no sistema UTM, referenciadas ao Meridiano Central -45, tendo como DATUM SIRGAS 2000. Todos os azimutes e distâncias, área e perímetro foram calculados no plano de projeção UTM.</p> <p><b>LOTE 28 (vinte e oito) do SETOR 02 (dois) da QUADRA 10 (dez)</b>, Área: 101.08 m<sup>2</sup>, Perímetro : 48.86 m localizado no Bairro Conjunto Habitacional Raul Teixeira Braga, Xique-</p>	28/2021
----	--	---	---------



PREFEITURA  
**XIQUE-XIQUE**  
TRABALHO SÉRIO, FUTURO CERTO.

SECRETARIA DA  
AÇÃO SOCIAL,  
TRABALHO E RENDA

29	<p>Bairro Conjunto Habitacional Raul Teixeira Braga, Xique-Xique Bahia/BA.</p> <p><b>PREFEITURA MUNICIPAL DE XIQUE-XIQUE CNPJ Nº 13.880.257/0001-27 EDIFÍCIO JOSÉ PEREGRINO - PRAÇA DOM MÁXIMO, 384 - CENTRO, XIQUE-XIQUE - BA, 47400-000</b></p>	<p>Xique/BA, com as seguintes descrição, caracterização e confrontações: Inicia-se a descrição deste perímetro no vértice Pt0, de coordenadas N 8801994.06 m e E 750092.85 m, Datum SIRGAS 2000 com Meridiano Central -45, localizado a Rua Cinquenta e Quatro, Bairro Conjunto Habitacional Raul Teixeira Braga, deste, segue confrontando com Lote 23, com os seguintes azimute plano e distância:109°43'3.24" e 5.10 m; até o vértice Pt1, de coordenadas N 8801992.34 m e E 750097.66 m; deste, segue confrontando com Lote 27, com os seguintes azimute plano e distância:201°06'13.42" e 19.34 m; até o vértice Pt2, de coordenadas N 8801974.29 m e E 750090.69 m; deste, segue confrontando com Rua Cinquenta e Quatro, com os seguintes azimute plano e distância:293°46'44.98" e 5.46 m; até o vértice Pt3, de coordenadas N 8801976.49 m e E 750085.69 m; deste, segue confrontando com Lote 29, com os seguintes azimute plano e distância:22°10'32.03" e 18.97 m; até o vértice Pt0, de coordenadas N 8801994.06 m e E 750092.85 m, encerrando esta descrição. Todas as coordenadas aqui descritas estão georreferenciadas ao Sistema Geodésico Brasileiro, e encontram-se representadas no sistema UTM, referenciadas ao Meridiano Central -45, tendo como DATUM SIRGAS 2000 .Todos os azimutes e distâncias, área e perímetro foram calculados no plano de projeção UTM.</p> <p><b>LOTE 29 (vinte e nove) do SETOR 02 (dois) da QUADRA 10 (dez), localizado no Bairro Conjunto Habitacional Raul Teixeira Braga, Xique-Xique/BA, com as seguintes descrição, caracterização e confrontações: Inicia-se a descrição deste perímetro no vértice Pt0, de coordenadas N 8801997.20 m e E 750084.15 m, Datum SIRGAS 2000 com</b></p>	29/2021
----	---	--	---------



PREFEITURA  
**XIQUE-XIQUE**  
TRABALHO SÉRIO, FUTURO CERTO.

SECRETARIA DA  
AÇÃO SOCIAL,  
TRABALHO E RENDA

30	<p><b>PREFEITURA MUNICIPAL DE XIQUE-XIQUE CNPJ Nº 13.880.257/0001-27 EDIFÍCIO JOSÉ PEREGRINO - PRAÇA DOM MÁXIMO, 384 - CENTRO, XIQUE-XIQUE - BA, 47400-000</b></p>	<p>Meridiano Central -45, localizado a Rua Cinquenta e Quatro, Bairro Conjunto Habitacional Raul Teixeira Braga, deste, segue confrontando com Lote 23, com os seguintes azimute plano e distância: 109°55'14.88" e 9.21 m; até o vértice Pt1, de coordenadas N 8801994.06 m e E 750092.81 m; deste, segue confrontando com Lote 28, com os seguintes azimute plano e distância: 202°18'47.17" e 18.98 m; até o vértice Pt2, de coordenadas N 8801976.50 m e E 750085.60 m; deste, segue confrontando com Rua Cinquenta e Quatro, com os seguintes azimute plano e distância: 290°00'12.27" e 2.33 m; até o vértice Pt3, de coordenadas N 8801977.30 m e E 750083.41 m; deste, segue confrontando com Rua Cinquenta e Quatro, com os seguintes azimute plano e distância: 204°52'24.81" e 1.77 m; até o vértice Pt4, de coordenadas N 8801975.70 m e E 750082.67 m; deste, segue confrontando com Rua Cinquenta e Quatro, com os seguintes azimute plano e distância: 289°52'13.11" e 6.16 m; até o vértice Pt5, de coordenadas N 8801977.79 m e E 750076.88 m; deste, segue confrontando com Lote 30, com os seguintes azimute plano e distância: 22°21'8.25" e 10.48 m; até o vértice Pt6, de coordenadas N 8801987.48 m e E 750080.86 m; deste, segue confrontando com Lote 30, com os seguintes azimute plano e distância: 298°27'22.85" e 0.40 m; até o vértice Pt7, de coordenadas N 8801987.66 m e E 750080.52 m; deste, segue confrontando com Lote 30, com os seguintes azimute plano e distância: 20°51'26.82" e 10.20 m; até o vértice Pt0, de coordenadas N 8801997.20 m e E 750084.15 m, encerrando esta descrição. Todas as coordenadas aqui descritas estão georreferenciadas ao Sistema Geodésico Brasileiro, e encontram-se representadas no sistema UTM, referenciadas ao Meridiano Central -45, tendo como DATUM SIRGAS 2000. Todos os azimutes e distâncias, área e perímetro foram calculados no plano de projeção UTM.</p> <p><b>LOTE 30 (trinta) do SETOR 02 (dois) da QUADRA 10 (dez), localizado no Bairro Conjunto Habitacional Raul Teixeira Braga, Xique-Xique/BA, com as seguintes descrição, caracterização e confrontações: Inicia-se a descrição deste perímetro no vértice Pt0, de coordenadas N 8802015.23 m e E 750033.31 m, Datum SIRGAS 2000 com Meridiano Central -45, localizado a Rua Cinquenta e Quatro, Bairro Conjunto Habitacional Raul</b></p>	30/2021
----	--	---	---------



PREFEITURA  
**XIQUE-XIQUE**  
TRABALHO SÉRIO, FUTURO CERTO.

SECRETARIA DA  
**AÇÃO SOCIAL,  
TRABALHO E RENDA**

31	<p><b>PREFEITURA MUNICIPAL DE XIQUE-XIQUE</b> <b>CNPJ Nº 13.880.257/0001-27 EDIFÍCIO JOSÉ</b> <b>PEREGRINO - PRAÇA DOM MÁXIMO, 384 -</b> <b>CENTRO, XIQUE-XIQUE - BA, 47400-000</b></p>	<p>Teixeira Braga, deste, segue confrontando com Lote 23, com os seguintes azimute plano e distância:109°31'42.44" e 53.94 m; até o vértice Pt1, de coordenadas N 8801997.20 m e E 750084.14 m; deste, segue confrontando com Lote 29, com os seguintes azimute plano e distância:200°50'31.12" e 10.21 m; até o vértice Pt2, de coordenadas N 8801987.66 m e E 750080.51 m; deste, segue confrontando com Lote 29, com os seguintes azimute plano e distância:118°15'25.66" e 0.39 m; até o vértice Pt3, de coordenadas N 8801987.47 m e E 750080.86 m; deste, segue confrontando com Lote 29, com os seguintes azimute plano e distância:202°21'43.19" e 10.47 m; até o vértice Pt4, de coordenadas N 8801977.79 m e E 750076.87 m; deste, segue confrontando com Rua Cinquenta e Quatro, com os seguintes azimute plano e distância:288°14'33.79" e 53.72 m; até o vértice Pt5, de coordenadas N 8801994.61 m e E 750025.85 m; deste, segue confrontando com Lote 31, com os seguintes azimute plano e distância:19°53'6.32" e 21.93 m; até o vértice Pt0, de coordenadas N 8802015.23 m e E 750033.31 m, encerrando esta descrição. Todas as coordenadas aqui descritas estão georreferenciadas ao Sistema Geodésico Brasileiro, e encontram-se representadas no sistema UTM, referenciadas ao Meridiano Central -45, tendo como DATUM SIRGAS 2000 .Todos os azimutes e distâncias, área e perímetro foram calculados no plano de projeção UTM.</p> <p><b>LOTE 31 (trinta e um) do SETOR 02 (dois) da QUADRA 10 (dez),</b> localizado no Bairro Conjunto Habitacional Raul Teixeira Braga, Xique-Xique/BA, com as seguintes descrição, caracterização e confrontações: Inicia-se a descrição deste perímetro no vértice Pt0, de coordenadas N 8802017.71 m e E 750025.66 m, Datum SIRGAS 2000 com Meridiano Central - 45, localizado a Rua Cinquenta e Quatro,Bairro Conjunto Habitacional Raul</p>	31/2021
----	---	---	---------



PREFEITURA  
**XIQUE-XIQUE**  
TRABALHO SÉRIO, FUTURO CERTO.

SECRETARIA DA  
AÇÃO SOCIAL,  
TRABALHO E RENDA

32	<p><b>PREFEITURA MUNICIPAL DE XIQUE-XIQUE</b> <b>CNPJ Nº 13.880.257/0001-27 EDIFÍCIO JOSÉ</b> <b>PEREGRINO - PRAÇA DOM MÁXIMO, 384 -</b> <b>CENTRO, XIQUE-XIQUE - BA, 47400-000</b></p>	<p>Teixeira Braga, deste, segue confrontando com Lote 22, com os seguintes azimute plano e distância:107°56'53.69" e 8.02 m; até o vértice Pt1, de coordenadas N 8802015.24 m e E 750033.29 m; deste, segue confrontando com Lote 30, com os seguintes azimute plano e distância:199°55'36.55" e 21.93 m; até o vértice Pt2, de coordenadas N 8801994.63 m e E 750025.82 m; deste, segue confrontando com Rua Cinquenta e Quatro, com os seguintes azimute plano e distância:286°34'28.02" e 7.72 m; até o vértice Pt3, de coordenadas N 8801996.83 m e E 750018.42 m; deste, segue confrontando com Lote 32, com os seguintes azimute plano e distância:19°07'55.44" e 22.10 m; até o vértice Pt0, de coordenadas N 8802017.71 m e E 750025.66 m, encerrando esta descrição. Todas as coordenadas aqui descritas estão georreferenciadas ao Sistema Geodésico Brasileiro,e encontram-se representadas no sistema UTM, referenciadas ao Meridiano Central -45, tendo como DATUM SIRGAS 2000 .Todos os azimutes e distâncias, área e perímetro foram calculados no plano de projeção UTM.</p> <p><b>LOTE 32 (trinta e dois) do SETOR 02 (dois) da QUADRA 10 (dez),</b> localizado no Bairro Conjunto Habitacional Raul Teixeira Braga, Xique-Xique/BA, com as seguintes descrição, caracterização e confrontações: Inicia-se a descrição deste perímetro no vértice Pt0, de coordenadas N 8802019.97 m e E 750018.39 m, Datum SIRGAS 2000 com Meridiano Central - 45, localizado a Rua Cinquenta e Quatro,Bairro Conjunto Habitacional Raul Teixeira Braga, deste, segue confrontando com Lotes 21 e 22, com os seguintes</p>	32/2021
----	---	--	---------





PREFEITURA  
**XIQUE-XIQUE**  
TRABALHO SÉRIO, FUTURO CERTO.

SECRETARIA DA  
AÇÃO SOCIAL,  
TRABALHO E RENDA

<p>33</p>	<p><b>GENIVALDO FERREIRA</b>, brasileiro, solteiro, maior, pescador, RG nº 14.475.616-19 – SSP/BA, CPF/MF nº 050.846.685-76; Filiação: Nome da Mãe: Maria Ferreira. Nome do Pai: Virgilo Ferreira Endereço: residente e domiciliado na Rua 54, nº 295, Bairro Conjunto Habitacional Raul Teixeira Braga, Xique-Xique Bahia/BA.</p>	<p>azimute plano e distância:107°15'1.56" e 7.61 m; até o vértice Pt1, de coordenadas N 8802017.71 m e E 750025.65 m; deste, segue confrontando com Lote 31, com os seguintes azimute plano e distância:199°21'42.73" e 22.83 m; até o vértice Pt2, de coordenadas N 8801996.18 m e E 750018.09 m; deste, segue confrontando com Rua Cinquenta e Quatro, com os seguintes azimute plano e distância:289°30'18.86" e 4.35 m; até o vértice Pt3, de coordenadas N 8801997.63 m e E 750013.99 m; deste, segue confrontando com Rua Cinquenta e Quatro, com os seguintes azimute plano e distância:198°29'45.52" e 0.15 m; até o vértice Pt4, de coordenadas N 8801997.49 m e E 750013.94 m; deste, segue confrontando com Rua Cinquenta e Quatro, com os seguintes azimute plano e distância:287°44'50.74" e 3.28 m; até o vértice Pt5, de coordenadas N 8801998.49 m e E 750010.82 m; deste, segue confrontando com Lote 33, com os seguintes azimute plano e distância:19°24'30.06" e 22.78 m; até o vértice Pt0, de coordenadas N 8802019.97 m e E 750018.39 m, encerrando esta descrição. Todas as coordenadas aqui descritas estão georreferenciadas ao Sistema Geodésico Brasileiro, e encontram-se representadas no sistema UTM, referenciadas ao Meridiano Central -45, tendo como DATUM SIRGAS 2000 .Todos os azimutes e distâncias, área e perímetro foram calculados no plano de projeção UTM.</p> <p><b>LOTE 33 (trinta e três) do SETOR 02 (dois) da QUADRA 10 (dez)</b>, Área: 166.19 m<sup>2</sup>, Perímetro : 59.44 m localizado no Bairro Conjunto Habitacional Raul Teixeira Braga, Xique-Xique/BA, com as seguintes descrição, caracterização e confrontações: Inicia-se a descrição deste perímetro no vértice Pt0, de coordenadas N 8802022.54 m e E 750010.83 m, Datum SIRGAS 2000 com Meridiano Central -45, localizado a Rua Cinquenta e Quatro, Bairro Conjunto Habitacional Raul Teixeira Braga, deste, segue confrontando com Lotes 19 e 20,</p>	<p>33/2021</p>
-----------	--	---	----------------



PREFEITURA  
**XIQUE-XIQUE**  
TRABALHO SÉRIO, FUTURO CERTO.

SECRETARIA DA  
AÇÃO SOCIAL,  
TRABALHO E RENDA

34	<p><b>PREFEITURA MUNICIPAL DE XIQUE-XIQUE</b> CNPJ Nº 13.880.257/0001-27 EDIFÍCIO JOSÉ PEREGRINO - PRAÇA DOM MÁXIMO, 384 - CENTRO, XIQUE-XIQUE - BA, 47400-000</p>	<p>com os seguintes azimute plano e distância:109°02'15.36" e 6.85 m; até o vértice Pt1, de coordenadas N 8802020.30 m e E 750017.31 m; deste, segue confrontando com Lote 21, com os seguintes azimute plano e distância:107°02'13.43" e 1.12 m; até o vértice Pt2, de coordenadas N 8802019.97 m e E 750018.38 m; deste, segue confrontando com Lote 32, com os seguintes azimute plano e distância:199°31'59.73" e 22.30 m; até o vértice Pt3, de coordenadas N 8801998.96 m e E 750010.93 m; deste, segue confrontando com Rua Cinquenta e Quatro, com os seguintes azimute plano e distância:289°39'38.87" e 6.99 m; até o vértice Pt4, de coordenadas N 8802001.31 m e E 750004.34 m; deste, segue confrontando com Lote 34, com os seguintes azimute plano e distância:16°59'25.35" e 22.20 m; até o vértice Pt0, de coordenadas N 8802022.54 m e E 750010.83 m, encerrando esta descrição. Todas as coordenadas aqui descritas estão georreferenciadas ao Sistema Geodésico Brasileiro,e encontram-se representadas no sistema UTM, referenciadas ao Meridiano Central -45, tendo como DATUM SIRGAS 2000 .Todos os azimutes e distâncias, área e perímetro foram calculados no plano de projeção UTM.</p> <p><b>LOTE 34 (trinta e quatro) do SETOR 02 (dois) da QUADRA 10 (dez),</b> localizado no Bairro Conjunto Habitacional Raul Teixeira Braga, Xique-Xique/BA, com as seguintes descrição, caracterização e confrontações: Inicia-se a descrição deste perímetro no vértice Pt0, de coordenadas N 8802025.19 m e E 750002.37 m, Datum SIRGAS 2000 com Meridiano Central -45, localizado a Rua Cinquenta e Quatro,Bairro Conjunto Habitacional Raul Teixeira Braga,deste, segue confrontando com Lote 19, com os seguintes azimute plano e distância:107°23'41.82" e 8.85 m; até o vértice Pt1, de coordenadas N</p>	34/2021
----	--	---	---------



PREFEITURA  
**XIQUE-XIQUE**  
TRABALHO SÉRIO, FUTURO CERTO.

SECRETARIA DA  
**AÇÃO SOCIAL,  
TRABALHO E RENDA**

35	<p><b>PREFEITURA MUNICIPAL DE XIQUE-XIQUE CNPJ Nº 13.880.257/0001-27 EDIFÍCIO JOSÉ PEREGRINO - PRAÇA DOM MÁXIMO, 384 - CENTRO, XIQUE-XIQUE - BA, 47400-000</b></p>	<p>8802022.54 m e E 750010.82 m; deste, segue confrontando com Lote 33, com os seguintes azimute plano e distância:197°03'20.23" e 22.35 m; até o vértice Pt2, de coordenadas N 8802001.18 m e E 750004.26 m; deste, segue confrontando com Rua Cinquenta e Quatro, com os seguintes azimute plano e distância:288°23'7.24" e 9.48 m; até o vértice Pt3, de coordenadas N 8802004.16 m e E 749995.27 m; deste, segue confrontando com Lote 35, com os seguintes azimute plano e distância:18°40'37.08" e 22.19 m; até o vértice Pt0, de coordenadas N 8802025.19 m e E 750002.37 m, encerrando esta descrição. Todas as coordenadas aqui descritas estão georreferenciadas ao Sistema Geodésico Brasileiro, e encontram-se representadas no sistema UTM, referenciadas ao Meridiano Central -45, tendo como DATUM SIRGAS 2000 .Todos os azimutes e distâncias, área e perímetro foram calculados no plano de projeção UTM.</p> <p><b>LOTE 35 (trinta e cinco) do SETOR 02 (dois) da QUADRA 10 (dez)</b>, localizado no Bairro Conjunto Habitacional Raul Teixeira Braga, Xique-Xique/BA, com as seguintes descrição, caracterização e confrontações: Inicia-se a descrição deste perímetro no vértice Pt0, de coordenadas N 8802028.43 m e E 749992.53 m, Datum SIRGAS 2000 com Meridiano Central - 45, localizado a Rua Cinquenta e Quatro,Bairro Conjunto Habitacional Raul Teixeira Braga, deste, segue confrontando com Lote 18, com os seguintes azimute plano e distância:108°13'10.10" e 10.36 m; até o vértice Pt1, de coordenadas N 8802025.20 m e E 750002.37 m; deste, segue confrontando com Lote 34, com os seguintes azimute plano e distância:198°53'27.52" e 22.21 m; até o</p>	35/2021
----	--	---	---------



PREFEITURA  
**XIQUE-XIQUE**  
TRABALHO SÉRIO, FUTURO CERTO.

SECRETARIA DA  
AÇÃO SOCIAL,  
TRABALHO E RENDA

36	<p><b>PREFEITURA MUNICIPAL DE XIQUE-XIQUE CNPJ Nº 13.880.257/0001-27 EDIFÍCIO JOSÉ PEREGRINO - PRAÇA DOM MÁXIMO, 384 - CENTRO, XIQUE-XIQUE - BA, 47400-000</b></p>	<p>vértice Pt2, de coordenadas N 8802004.18 m e E 749995.18 m; deste, segue confrontando com Rua Cinquenta e Quatro, com os seguintes azimute plano e distância: 290°54'46.15" e 10.53 m; até o vértice Pt3, de coordenadas N 8802007.94 m e E 749985.34 m; deste, segue confrontando com Lote 36, com os seguintes azimute plano e distância: 19°19'44.98" e 21.72 m; até o vértice Pt0, de coordenadas N 8802028.43 m e E 749992.53 m, encerrando esta descrição. Todas as coordenadas aqui descritas estão georreferenciadas ao Sistema Geodésico Brasileiro, e encontram-se representadas no sistema UTM, referenciadas ao Meridiano Central -45, tendo como DATUM SIRGAS 2000. Todos os azimutes e distâncias, área e perímetro foram calculados no plano de projeção UTM.</p> <p><b>LOTE 36 (trinta e seis) do SETOR 02 (dois) da QUADRA 10 (dez), localizado no Bairro Conjunto Habitacional Raul Teixeira Braga, Xique-Xique/BA, com as seguintes descrição, caracterização e confrontações: Inicia-se a descrição deste perímetro no vértice Pt0, de coordenadas N 8802030.41 m e E 749986.44 m, Datum SIRGAS 2000 com Meridiano Central -45, localizado a Rua Cinquenta e Quatro, Bairro Conjunto Habitacional Raul Teixeira Braga, deste, segue confrontando com Lote 18, com os seguintes azimute plano e distância: 107°59'52.57" e 6.38 m; até o vértice Pt1, de coordenadas N 8802028.44 m e E 749992.51 m; deste, segue confrontando com Lote 35, com os seguintes azimute plano e distância: 199°22'1.13" e 21.66 m; até o vértice Pt2, de coordenadas N 8802008.01 m e E 749985.33 m; deste, segue</b></p>	36/2021
----	--	--	---------



PREFEITURA  
**XIQUE-XIQUE**  
TRABALHO SÉRIO, FUTURO CERTO.

SECRETARIA DA  
AÇÃO SOCIAL,  
TRABALHO E RENDA

37	<p><b>PREFEITURA MUNICIPAL DE XIQUE-XIQUE</b> <b>CNPJ Nº 13.880.257/0001-27 EDIFÍCIO JOSÉ</b> <b>PEREGRINO - PRAÇA DOM MÁXIMO, 384 -</b> <b>CENTRO, XIQUE-XIQUE - BA, 47400-000</b></p>	<p>confrontando com Rua Cinquenta e Quatro, com os seguintes azimute plano e distância: 286°35'1.45" e 5.43 m; até o vértice Pt3, de coordenadas N 8802009.56 m e E 749980.13 m; deste, segue confrontando com Lote 37, com os seguintes azimute plano e distância: 16°50'45.89" e 21.79 m; até o vértice Pt0, de coordenadas N 8802030.41 m e E 749986.44 m, encerrando esta descrição. Todas as coordenadas aqui descritas estão georreferenciadas ao Sistema Geodésico Brasileiro, e encontram-se representadas no sistema UTM, referenciadas ao Meridiano Central -45, tendo como DATUM SIRGAS 2000. Todos os azimutes e distâncias, área e perímetro foram calculados no plano de projeção UTM.</p> <p><b>LOTE 37 (trinta e sete) do SETOR 02 (dois) da QUADRA 10 (dez),</b> localizado no Bairro Conjunto Habitacional Raul Teixeira Braga, Xique-Xique/BA, com as seguintes descrição, caracterização e confrontações: Inicia-se a descrição deste perímetro no vértice Pt0, de coordenadas N 8802031.65 m e E 749982.61 m, Datum SIRGAS 2000 com Meridiano Central -45, localizado a Rua Cinquenta e Quatro, Bairro Conjunto Habitacional Raul Teixeira Braga, deste, segue confrontando com Lote 18, com os seguintes azimute plano e distância: 107°41'59.31" e 4.00 m; até o vértice Pt1, de coordenadas N 8802030.43 m e E 749986.43 m; deste, segue confrontando com Lote 36, com os seguintes azimute plano e distância: 196°51'16.27" e 21.71 m; até o vértice Pt2, de coordenadas N 8802009.65 m e E 749980.13 m; deste, segue confrontando com Rua Cinquenta e Quatro, com os seguintes azimute plano e</p>	37/2021
----	---	--	---------



PREFEITURA  
**XIQUE-XIQUE**  
TRABALHO SÉRIO, FUTURO CERTO.

SECRETARIA DA  
AÇÃO SOCIAL,  
TRABALHO E RENDA

<p>38</p>	<p><b>PREFEITURA MUNICIPAL DE XIQUE-XIQUE CNPJ Nº 13.880.257/0001-27 EDIFÍCIO JOSÉ PEREGRINO - PRAÇA DOM MÁXIMO, 384 - CENTRO, XIQUE-XIQUE - BA, 47400-000</b></p>	<p>distância:289°18'1.20" e 4.72 m; até o vértice Pt3, de coordenadas N 8802011.22 m e E 749975.67 m; deste, segue confrontando com Lote 38, com os seguintes azimute plano e distância:18°45'39.27" e 21.58 m; até o vértice Pt0, de coordenadas N 8802031.65 m e E 749982.61 m, encerrando esta descrição. Todas as coordenadas aqui descritas estão georreferenciadas ao Sistema Geodésico Brasileiro, e encontram-se representadas no sistema UTM, referenciadas ao Meridiano Central -45, tendo como DATUM SIRGAS 2000 .Todos os azimutes e distâncias, área e perímetro foram calculados no plano de projeção UTM.</p> <p><b>LOTE 38 (trinta e oito) do SETOR 02 (dois) da QUADRA 10 (dez)</b>, localizado no Bairro Conjunto Habitacional Raul Teixeira Braga, Xique-Xique/BA, com as seguintes descrição, caracterização e confrontações: Inicia-se a descrição deste perímetro no vértice Pt0, de coordenadas N 8802033.92 m e E 749975.86 m, Datum SIRGAS 2000 com Meridiano Central - 45, localizado a Rua Cinquenta e Quatro,Bairro Conjunto Habitacional Raul Teixeira Braga, deste, segue confrontando com Lote 18, com os seguintes azimute plano e distância:108°29'20.53" e 7.09 m; até o vértice Pt1, de coordenadas N 8802031.68 m e E 749982.59 m; deste, segue confrontando com Lote 37, com os seguintes azimute plano e distância:198°47'33.75" e 21.67 m; até o vértice Pt2, de coordenadas N 8802011.16 m e E 749975.60 m; deste, segue confrontando com Rua Cinquenta e Quatro, com os seguintes azimute plano e distância:289°41'48.36" e 7.39 m; até o</p>	<p>38/2021</p>
-----------	--	--	----------------



PREFEITURA  
**XIQUE-XIQUE**  
TRABALHO SÉRIO, FUTURO CERTO.

SECRETARIA DA  
AÇÃO SOCIAL,  
TRABALHO E RENDA

39	<p><b>PREFEITURA MUNICIPAL DE XIQUE-XIQUE CNPJ Nº 13.880.257/0001-27 EDIFÍCIO JOSÉ PEREGRINO - PRAÇA DOM MÁXIMO, 384 - CENTRO, XIQUE-XIQUE - BA, 47400-000</b></p>	<p>vértice Pt3, de coordenadas N 8802013.65 m e E 749968.65 m; deste, segue confrontando com Lote 39, com os seguintes azimute plano e distância: 19°35'47.53" e 21.52 m; até o vértice Pt0, de coordenadas N 8802033.92 m e E 749975.86 m, encerrando esta descrição. Todas as coordenadas aqui descritas estão georreferenciadas ao Sistema Geodésico Brasileiro, e encontram-se representadas no sistema UTM, referenciadas ao Meridiano Central -45, tendo como DATUM SIRGAS 2000. Todos os azimutes e distâncias, área e perímetro foram calculados no plano de projeção UTM.</p> <p><b>LOTE 39 (trinta e nove) do SETOR 02 (dois) da QUADRA 10 (dez), localizado no Bairro Conjunto Habitacional Raul Teixeira Braga, Xique-Xique/BA, com as seguintes descrição, caracterização e confrontações: Inicia-se a descrição deste perímetro no vértice Pt0, de coordenadas N 8802035.38 m e E 749971.36 m, Datum SIRGAS 2000 com Meridiano Central -45, localizado a Rua Cinquenta e Quatro, Bairro Conjunto Habitacional Raul Teixeira Braga, deste, segue confrontando com Lote 16, com os seguintes azimute plano e distância: 106°43'47.97" e 1.27 m; até o vértice Pt1, de coordenadas N 8802035.02 m e E 749972.58 m; deste, segue confrontando com Lote 17, com os seguintes azimute plano e distância: 108°19'27.93" e 3.45 m; até o vértice Pt2, de coordenadas N 8802033.94 m e E 749975.85 m; deste, segue confrontando com Lote 38, com os seguintes azimute plano e distância: 199°37'56.31" e 21.46 m; até o vértice Pt3, de coordenadas N 8802013.72 m e E 749968.64 m; deste, segue confrontando com Rua Cinquenta e</b></p>	39/2021
----	--	--	---------



PREFEITURA  
**XIQUE-XIQUE**  
TRABALHO SÉRIO, FUTURO CERTO.

SECRETARIA DA  
AÇÃO SOCIAL,  
TRABALHO E RENDA

<p>40</p>	<p><b>JOSINETE DE SOUZA CRUZ</b>, brasileira, solteira, maior, lavradora, RG nº 15.604.956-26 – SSP/BA, CPF/MF nº 051.095.565-71; Filiação: Nome da Mãe: Marilza de Souza Cruz. Nome do Pai: Gelson Nunes da Cruz Endereço: residente e domiciliada na Rua 54, nº 229, Bairro Conjunto Habitacional Raul Teixeira Braga, Xique-Xique Bahia/BA.</p>	<p>Quatro, com os seguintes azimute plano e distância: 287°18'49.08" e 4.70 m; até o vértice Pt4, de coordenadas N 8802015.12 m e E 749964.15 m; deste, segue confrontando com Lote 40, com os seguintes azimute plano e distância: 19°36'4.87" e 21.51 m; até o vértice Pt0, de coordenadas N 8802035.38 m e E 749971.36 m, encerrando esta descrição. Todas as coordenadas aqui descritas estão georreferenciadas ao Sistema Geodésico Brasileiro, e encontram-se representadas no sistema UTM, referenciadas ao Meridiano Central -45, tendo como DATUM SIRGAS 2000. Todos os azimutes e distâncias, área e perímetro foram calculados no plano de projeção UTM.</p> <p><b>LOTE 40 (quarenta) do SETOR 02 (dois) da QUADRA 10 (dez)</b>, Área: 120.01 m<sup>2</sup>, Perímetro : 55.56 m localizado no Bairro Conjunto Habitacional Raul Teixeira Braga, Xique-Xique/BA, com as seguintes descrição, caracterização e confrontações: Inicia-se a descrição deste perímetro no vértice Pt0, de coordenadas N 8802036.96 m e E 749966.13 m, Datum SIRGAS 2000 com Meridiano Central -45, localizado a Rua Cinquenta e Quatro, Bairro Conjunto Habitacional Raul Teixeira Braga, deste, segue confrontando com Lote 17, com os seguintes azimute plano e distância: 106°43'2.26" e 5.43 m; até o vértice Pt1, de coordenadas N 8802035.40 m e E 749971.33 m; deste, segue confrontando com Lote 39, com os seguintes azimute plano e distância: 199°32'13.80" e 22.00 m; até o vértice Pt2, de coordenadas N 8802014.67 m e E 749963.97 m; deste, segue confrontando com Rua Cinquenta e Quatro, com os seguintes azimute plano e distância: 285°22'51.59" e 0.86 m; até o vértice Pt3, de coordenadas N 8802014.90 m e E 749963.15 m; deste, segue</p>	<p>40/2021</p>
-----------	--	---	----------------





PREFEITURA  
**XIQUE-XIQUE**  
TRABALHO SÉRIO, FUTURO CERTO.

SECRETARIA DA  
AÇÃO SOCIAL,  
TRABALHO E RENDA

41	<p><b>EDNA RODRIGUES DOS SANTOS</b>, brasileira, solteira, maior, artesã, RG nº 13.734.365-57 – SSP/BA, CPF/MF nº 065.607.275-05; Filiação: Nome da Mãe: Elizabeth Santos dos Reis. Nome do Pai: Edison Rodrigues dos Santos Endereço: residente e domiciliada na Rua 54, nº 227, Bairro Conjunto Habitacional Raul Teixeira Braga, Xique-Xique Bahia/BA.</p>	<p>confrontando com Rua Cinquenta e Quatro, com os seguintes azimute plano e distância:250°17'35.35" e 1.23 m; até o vértice Pt4, de coordenadas N 8802014.49 m e E 749961.99 m; deste, segue confrontando com Rua Cinquenta e Quatro, com os seguintes azimute plano e distância:288°24'36.02" e 3.44 m; até o vértice Pt5, de coordenadas N 8802015.57 m e E 749958.73 m; deste, segue confrontando com Lote 41, com os seguintes azimute plano e distância:19°05'16.22" e 22.64 m; até o vértice Pt0, de coordenadas N 8802036.96 m e E 749966.13 m, encerrando esta descrição. Todas as coordenadas aqui descritas estão georreferenciadas ao Sistema Geodésico Brasileiro, e encontram-se representadas no sistema UTM, referenciadas ao Meridiano Central -45, tendo como DATUM SIRGAS 2000 .Todos os azimutes e distâncias, área e perímetro foram calculados no plano de projeção UTM.</p> <p><b>LOTE 41 (quarenta e um) do SETOR 02 (dois) da QUADRA 10 (dez)</b>, Área: 83.81 m<sup>2</sup>, Perímetro : 52.45 m localizado no Bairro Conjunto Habitacional Raul Teixeira Braga, Xique-Xique/BA, com as seguintes descrição, caracterização e confrontações: Inicia-se a descrição deste perímetro no vértice Pt0, de coordenadas N 8802038.15 m e E 749962.35 m, Datum SIRGAS 2000 com Meridiano Central -45, localizado a Rua Cinquenta e Quatro, Bairro Conjunto Habitacional Raul Teixeira Braga, deste, segue confrontando com Lote 16, com os seguintes azimute plano e distância:108°33'16.55" e 0.84 m; até o vértice Pt1, de coordenadas N 8802037.88 m e E 749963.14 m; deste, segue confrontando com Lote 17, com os seguintes azimute plano e distância:106°59'56.27" e 3.11 m; até o vértice Pt2, de coordenadas N 8802036.97 m e E 749966.12 m; deste, segue confrontando com Lote 40, com os seguintes azimute plano e distância:199°11'19.86" e 22.54 m ; até o vértice Pt3, de coordenadas N 8802015.69 m e E 749958.71 m; deste, segue confrontando com Rua Cinquenta e Quatro, com os seguintes azimute plano e</p>	41/2021
----	---	--	---------



PREFEITURA  
**XIQUE-XIQUE**  
TRABALHO SÉRIO, FUTURO CERTO.

SECRETARIA DA  
AÇÃO SOCIAL,  
TRABALHO E RENDA

42	<p><b>PREFEITURA MUNICIPAL DE XIQUE-XIQUE</b> CNPJ Nº 13.880.257/0001-27 EDIFÍCIO JOSÉ PEREGRINO - PRAÇA DOM MÁXIMO, 384 - CENTRO, XIQUE-XIQUE - BA, 47400-000</p>	<p>distância:288°16'12.76" e 3.51 m; até o vértice Pt4, de coordenadas N 8802016.79 m e E 749955.38 m; deste, segue confrontando com Lote 42, com os seguintes azimute plano e distância:18°04'8.84" e 22.47 m; até o vértice Pt0, de coordenadas N 8802038.15 m e E 749962.35 m, encerrando esta descrição. Todas as coordenadas aqui descritas estão georreferenciadas ao Sistema Geodésico Brasileiro,e encontram-se representadas no sistema UTM, referenciadas ao Meridiano Central -45, tendo como DATUM SIRGAS 2000 .Todos os azimutes e distâncias, área e perímetro foram calculados no plano de projeção UTM.</p> <p><b>LOTE 42 (quarenta e dois) do SETOR 02 (dois) da QUADRA 10 (dez)</b>, localizado no Bairro Conjunto Habitacional Raul Teixeira Braga, Xique-Xique/BA, com as seguintes descrição, caracterização e confrontações: Inicia-se a descrição deste perímetro no vértice Pt0, de coordenadas N 8802040.44 m e E 749955.52 m, Datum SIRGAS 2000 com Meridiano Central -45, localizado a Rua Cinquenta e Quatro,Bairro Conjunto Habitacional Raul Teixeira Braga, deste, segue confrontando com Lote 16, com os seguintes azimute plano e distância:108°37'38.03" e 7.20 m; até o vértice Pt1, de coordenadas N 8802038.14 m e E 749962.34 m; deste, segue confrontando com Lote 41, com os seguintes azimute plano e distância:198°09'29.85" e 19.01 m; até o vértice Pt2, de coordenadas N 8802020.08 m e E 749956.42 m; deste, segue confrontando com Rua Cinquenta e Quatro, com os seguintes azimute plano e distância:290°24'51.60" e 7.43 m; até o vértice Pt3, de coordenadas N 8802022.67 m e E 749949.45 m; deste, segue confrontando com Lote</p>	42/2021
----	--	---	---------



PREFEITURA  
**XIQUE-XIQUE**  
TRABALHO SÉRIO, FUTURO CERTO.

SECRETARIA DA  
AÇÃO SOCIAL,  
TRABALHO E RENDA

43	<p><b>PREFEITURA MUNICIPAL DE XIQUE-XIQUE</b> CNPJ Nº 13.880.257/0001-27 EDIFÍCIO JOSÉ PEREGRINO - PRAÇA DOM MÁXIMO, 384 - CENTRO, XIQUE-XIQUE - BA, 47400-000</p>	<p>43, com os seguintes azimute plano e distância: 18°50'45.76" e 18.78 m; até o vértice Pt0, de coordenadas N 8802040.44 m e E 749955.52 m, encerrando esta descrição. Todas as coordenadas aqui descritas estão georreferenciadas ao Sistema Geodésico Brasileiro, e encontram-se representadas no sistema UTM, referenciadas ao Meridiano Central - 45, tendo como DATUM SIRGAS 2000. Todos os azimutes e distâncias, área e perímetro foram calculados no plano de projeção UTM.</p> <p><b>LOTE 43 (quarenta e três) do SETOR 02 (dois) da QUADRA 10 (dez)</b>, localizado no Bairro Conjunto Habitacional Raul Teixeira Braga, Xique-Xique/BA, com as seguintes descrição, caracterização e confrontações: Inicia-se a descrição deste perímetro no vértice Pt0, de coordenadas N 8802043.02 m e E 749948.48 m, Datum SIRGAS 2000 com Meridiano Central -45, localizado a Rua Cinquenta e Quatro, Bairro Conjunto Habitacional Raul Teixeira Braga, deste, segue confrontando com Lote 15.1, com os seguintes azimute plano e distância: 110°05'19.56" e 7.49 m; até o vértice Pt1, de coordenadas N 8802040.45 m e E 749955.51 m; deste, segue confrontando com Lote 42, com os seguintes azimute plano e distância: 198°48'17.46" e 21.70 m; até o vértice Pt2, de coordenadas N 8802019.91 m e E 749948.51 m; deste, segue confrontando com Rua Cinquenta e Quatro, com os seguintes azimute plano e distância: 288°19'5.23" e 7.33 m; até o vértice Pt3, de coordenadas N 8802022.21 m e E 749941.55 m; deste, segue confrontando com Lote 44, com os seguintes azimute plano e distância: 18°23'48.66" e 21.93 m; até</p>	43/2021
----	--	---	---------



PREFEITURA  
**XIQUE-XIQUE**  
TRABALHO SÉRIO, FUTURO CERTO.

SECRETARIA DA  
AÇÃO SOCIAL,  
TRABALHO E RENDA

44	<p><b>ELIZABETE MARTINS DOS SANTOS</b>, brasileira, casada, maior, aposentada, RG nº 07.423.506-06 SSP/BA, CPF/MF nº 018.819.525-41; Filiação: Nome da Mãe: Raimunda Maria da Conceição Nome do Pai: Marcelino Martins de Souza. Endereço: residentes e domiciliados na Rua 54, nº213, Bairro Conjunto Habitacional Raul Teixeira Braga, Xique-Xique Bahia /BA. Cônjuge: <b>Valdir Cirilo dos Santos</b>, brasileiro, aposentado, RG nº 03.955.281-00 SSP/BA, CPF/MF nº 244.466.705-06, pelo regime da <b>comunhão parcial de bens, na vigência da Lei Federal nº 6.015/73.</b></p>	<p>o vértice Pt0, de coordenadas N 8802043.02 m e E 749948.48 m, encerrando esta descrição. Todas as coordenadas aqui descritas estão georreferenciadas ao Sistema Geodésico Brasileiro, e encontram-se representadas no sistema UTM, referenciadas ao Meridiano Central - 45, tendo como DATUM SIRGAS 2000 .Todos os azimutes e distâncias, área e perímetro foram calculados no plano de projeção UTM.</p> <p><b>LOTE 44 (quarenta e quatro) do SETOR 02 (dois) da QUADRA 10 (dez)</b>, Área: 177.10 m<sup>2</sup>, Perímetro : 59.89 m localizado no Bairro Conjunto Habitacional Raul Teixeira Braga, Xique-Xique/BA, com as seguintes descrição, caracterização e confrontações: Inicia-se a descrição deste perímetro no vértice Pt0, de coordenadas N 8802045.41 m e E 749941.08 m, Datum SIRGAS 2000 com Meridiano Central -45, localizado a Rua Cinquenta e Quatro, Bairro Conjunto Habitacional Raul Teixeira Braga, deste, segue confrontando com Lotes 15 e 15.1, com os seguintes azimute plano e distância: 107°54'29.73" e 7.77 m; até o vértice Pt1, de coordenadas N 8802043.03 m e E 749948.47 m; deste, segue confrontando com Lote 43, com os seguintes azimute plano e distância: 198°26'13.96" e 21.86 m; até o vértice Pt2, de coordenadas N 8802022.29 m e E 749941.55 m; deste, segue confrontando com Rua Cinquenta e Quatro, com os seguintes azimute plano e distância: 288°20'3.89" e 8.47 m; até o vértice Pt3, de coordenadas N 8802024.95 m e E 749933.51 m; deste, segue confrontando com Lote 45, com os seguintes azimute plano e distância: 20°17'16.12" e 21.82 m; até</p>	44/2021
----	---	---	---------



PREFEITURA  
**XIQUE-XIQUE**  
TRABALHO SÉRIO, FUTURO CERTO.

SECRETARIA DA  
**AÇÃO SOCIAL,  
TRABALHO E RENDA**

45	<p><b>PREFEITURA MUNICIPAL DE XIQUE-XIQUE CNPJ Nº 13.880.257/0001-27 EDIFÍCIO JOSÉ PEREGRINO - PRAÇA DOM MÁXIMO, 384 - CENTRO, XIQUE-XIQUE - BA, 47400-000</b></p>	<p>o vértice Pt0, de coordenadas N 8802045.41 m e E 749941.08 m, encerrando esta descrição. Todas as coordenadas aqui descritas estão georreferenciadas ao Sistema Geodésico Brasileiro, e encontram-se representadas no sistema UTM, referenciadas ao Meridiano Central - 45, tendo como DATUM SIRGAS 2000 .Todos os azimutes e distâncias, área e perímetro foram calculados no plano de projeção UTM.</p> <p><b>LOTE 45 (quarenta e cinco) do SETOR 02 (dois) da QUADRA 10 (dez)</b>, localizado no Bairro Conjunto Habitacional Raul Teixeira Braga, Xique-Xique/BA, com as seguintes descrição, caracterização e confrontações: Inicia-se a descrição deste perímetro no vértice Pt0, de coordenadas N 8802048.79 m e E 749932.46 m, Datum SIRGAS 2000 com Meridiano Central -45, localizado a Rua Cinquenta e Quatro, Bairro Conjunto Habitacional Raul Teixeira Braga, deste, segue confrontando com Lotes 13 e 14, com os seguintes azimute plano e distância: 111°24'36.12" e 9.23 m; até o vértice Pt1, de coordenadas N 8802045.42 m e E 749941.06 m; deste, segue confrontando com Lote 44, com os seguintes azimute plano e distância: 200°21'50.07" e 22.30 m; até o vértice Pt2, de coordenadas N 8802024.51 m e E 749933.30 m; deste, segue confrontando com Rua Cinquenta e Quatro, com os seguintes azimute plano e distância: 289°24'1.34" e 6.29 m; até o vértice Pt3, de coordenadas N 8802026.60 m e E 749927.36 m; deste, segue confrontando com Rua Cinquenta e Quatro, com os seguintes azimute plano e distância: 20°48'20.99" e 2.32 m; até o vértice Pt4, de coordenadas N 8802028.77 m e E 749928.18 m; deste, segue confrontando com Rua Cinquenta e Quatro, com os seguintes azimute plano e distância: 287°22'52.92" e 2.87 m; até o vértice Pt5, de coordenadas N 8802029.62 m e E 749925.44 m; deste, segue confrontando com Lote 46, com os seguintes azimute plano e</p>	45/2021
----	--	--	---------



PREFEITURA  
**XIQUE-XIQUE**  
TRABALHO SÉRIO, FUTURO CERTO.

SECRETARIA DA  
AÇÃO SOCIAL,  
TRABALHO E RENDA

46	<p><b>PREFEITURA MUNICIPAL DE XIQUE-XIQUE CNPJ Nº 13.880.257/0001-27 EDIFÍCIO JOSÉ PEREGRINO - PRAÇA DOM MÁXIMO, 384 - CENTRO, XIQUE-XIQUE - BA, 47400-000</b></p>	<p>distância:20°07'30.68" e 20.41 m; até o vértice Pt0, de coordenadas N 8802048.79 m e E 749932.46 m, encerrando esta descrição. Todas as coordenadas aqui descritas estão georreferenciadas ao Sistema Geodésico Brasileiro, e encontram-se representadas no sistema UTM, referenciadas ao Meridiano Central -45, tendo como DATUM SIRGAS 2000 .Todos os azimutes e distâncias, área e perímetro foram calculados no plano de projeção UTM.</p> <p><b>LOTE 46 (quarenta e seis) do SETOR 02 (dois) da QUADRA 10 (dez)</b>, localizado no Bairro Conjunto Habitacional Raul Teixeira Braga, Xique-Xique/BA, com as seguintes descrição, caracterização e confrontações: Inicia-se a descrição deste perímetro no vértice Pt0, de coordenadas N 8802050.56 m e E 749927.22 m, Datum SIRGAS 2000 com Meridiano Central -45, localizado a Rua Cinquenta e Quatro, Bairro Conjunto Habitacional Raul Teixeira Braga, deste, segue confrontando com Lote 12, com os seguintes azimute plano e distância:108°37'56.14" e 5.52 m; até o vértice Pt1, de coordenadas N 8802048.80 m e E 749932.46 m; deste, segue confrontando com Lote 45, com os seguintes azimute plano e distância:200°13'41.82" e 20.40 m; até o vértice Pt2, de coordenadas N 8802029.66 m e E 749925.40 m; deste, segue confrontando com Rua Cinquenta e Quatro, com os seguintes azimute plano e distância:286°21'40.58" e 5.54 m; até o vértice Pt3, de coordenadas N 8802031.22 m e E 749920.09 m; deste, segue confrontando com Lote 47, com os seguintes azimute plano e distância:20°15'4.62" e 20.62 m; até o vértice Pt0, de coordenadas N 8802050.56 m e E 749927.22 m, encerrando esta descrição. Todas as coordenadas aqui descritas estão georreferenciadas ao Sistema Geodésico Brasileiro, e encontram-se</p>	46/2021
----	--	---	---------



PREFEITURA  
**XIQUE-XIQUE**  
TRABALHO SÉRIO, FUTURO CERTO.

SECRETARIA DA  
AÇÃO SOCIAL,  
TRABALHO E RENDA

47	<p><b>PREFEITURA MUNICIPAL DE XIQUE-XIQUE CNPJ Nº 13.880.257/0001-27 EDIFÍCIO JOSÉ PEREGRINO - PRAÇA DOM MÁXIMO, 384 - CENTRO, XIQUE-XIQUE - BA, 47400-000</b></p>	<p>representadas no sistema UTM, referenciadas ao Meridiano Central - 45, tendo como DATUM SIRGAS 2000 .Todos os azimutes e distâncias, área e perímetro foram calculados no plano de projeção UTM.</p> <p><b>LOTE 47 (quarenta e sete) do SETOR 02 (dois) da QUADRA 10 (dez),</b> localizado no Bairro Conjunto Habitacional Raul Teixeira Braga, Xique-Xique/BA, com as seguintes descrição, caracterização e confrontações: Inicia-se a descrição deste perímetro no vértice Pt0, de coordenadas N 8802052.37 m e E 749921.90 m, Datum SIRGAS 2000 com Meridiano Central -45, localizado a Rua Cinquenta e Quatro, Bairro Conjunto Habitacional Raul Teixeira Braga, deste, segue confrontando com Lotes 11 e 12, com os seguintes azimute plano e distância:108°49'40.93" e 5.61 m; até o vértice Pt1, de coordenadas N 8802050.56 m e E 749927.21 m; deste, segue confrontando com Lote 46, com os seguintes azimute plano e distância:200°24'45.01" e 20.67 m; até o vértice Pt2, de coordenadas N 8802031.19 m e E 749920.00 m; deste, segue confrontando com Rua Cinquenta e Quatro, com os seguintes azimute plano e distância:287°48'44.31" e 4.63 m; até o vértice Pt3, de coordenadas N 8802032.61 m e E 749915.60 m; deste, segue confrontando com Rua Cinquenta e Quatro, com os seguintes azimute plano e distância:15°21'39.10" e 0.60 m; até o vértice Pt4, de coordenadas N 8802033.18 m e E 749915.75 m; deste, segue confrontando com Rua Cinquenta e Quatro, com os seguintes azimute plano e distância:295°20'5.16" e 1.19 m; até o vértice Pt5, de coordenadas N 8802033.69 m e E 749914.68 m; deste, segue confrontando com Lote 48, com os seguintes azimute plano e distância:21°06'46.68" e 20.03 m; até o vértice Pt0, de coordenadas N 8802052.37 m e E 749921.90 m, encerrando esta descrição. Todas as coordenadas aqui descritas estão georreferenciadas ao</p>	47/2021
----	--	---	---------



PREFEITURA  
**XIQUE-XIQUE**  
TRABALHO SÉRIO, FUTURO CERTO.

SECRETARIA DA  
AÇÃO SOCIAL,  
TRABALHO E RENDA

48	<p><b>PREFEITURA MUNICIPAL DE XIQUE-XIQUE CNPJ Nº 13.880.257/0001-27 EDIFÍCIO JOSÉ PEREGRINO - PRAÇA DOM MÁXIMO, 384 - CENTRO, XIQUE-XIQUE - BA, 47400-000</b></p>	<p>Sistema Geodésico Brasileiro, e encontram-se representadas no sistema UTM, referenciadas ao Meridiano Central -45, tendo como DATUM SIRGAS 2000 .Todos os azimutes e distâncias, área e perímetro foram calculados no plano de projeção UTM.</p> <p><b>LOTE 48 (quarenta e oito) do SETOR 02 (dois) da QUADRA 10 (dez)</b>, localizado no Bairro Conjunto Habitacional Raul Teixeira Braga, Xique-Xique/BA, com as seguintes descrição, caracterização e confrontações: Inicia-se a descrição deste perímetro no vértice Pt0, de coordenadas N 8802054.40 m e E 749912.29 m, Datum SIRGAS 2000 com Meridiano Central -45, localizado a Rua Cinquenta e Quatro, Bairro Conjunto Habitacional Raul Teixeira Braga, deste, segue confrontando com Lote 11, com os seguintes azimute plano e distância:108°51'14.52" e 9.66 m; até o vértice Pt1, de coordenadas N 8802051.28 m e E 749921.43 m; deste, segue confrontando com Lote 47, com os seguintes azimute plano e distância:201°00'55.04" e 21.54 m; até o vértice Pt2, de coordenadas N 8802031.17 m e E 749913.71 m; deste, segue confrontando com Rua Cinquenta e Quatro, com os seguintes azimute plano e distância:289°14'10.41" e 10.19 m; até o vértice Pt3, de coordenadas N 8802034.53 m e E 749904.08 m; deste, segue confrontando com Lote 49, com os seguintes azimute plano e distância:22°27'8.72" e 21.50 m; até o vértice Pt0, de coordenadas N 8802054.40 m e E 749912.29 m, encerrando esta descrição. Todas as coordenadas aqui descritas estão georreferenciadas ao Sistema Geodésico Brasileiro, e encontram-se representadas no sistema UTM, referenciadas ao Meridiano Central -45, tendo como DATUM SIRGAS 2000 .Todos os azimutes e distâncias,</p>	48/2021
----	--	--	---------





PREFEITURA  
**XIQUE-XIQUE**  
TRABALHO SÉRIO, FUTURO CERTO.

SECRETARIA DA  
AÇÃO SOCIAL,  
TRABALHO E RENDA

49	<p><b>PREFEITURA MUNICIPAL DE XIQUE-XIQUE CNPJ Nº 13.880.257/0001-27 EDIFÍCIO JOSÉ PEREGRINO - PRAÇA DOM MÁXIMO, 384 - CENTRO, XIQUE-XIQUE - BA, 47400-000</b></p>	<p>área e perímetro foram calculados no plano de projeção UTM.</p> <p><b>LOTE 49 (quarenta e nove) do SETOR 02 (dois) da QUADRA 10 (dez)</b>, localizado no Bairro Conjunto Habitacional Raul Teixeira Braga, Xique-Xique/BA, com as seguintes descrição, caracterização e confrontações: Inicia-se a descrição deste perímetro no vértice Pt0, de coordenadas N 8802063.16 m e E 750052.46 m, Datum SIRGAS 2000 com Meridiano Central -45, localizado a Rua Cinquenta e Três, Bairro Conjunto Habitacional Raul Teixeira Braga, deste, segue confrontando com Lotes 23 e 24.1, com os seguintes azimute plano e distância:109°09'10.28" e 8.51 m; até o vértice Pt1, de coordenadas N 8802060.37 m e E 750060.49 m; deste, segue confrontando com Lote 48, com os seguintes azimute plano e distância:205°21'51.25" e 20.08 m; até o vértice Pt2, de coordenadas N 8802042.22 m e E 750051.89 m; deste, segue confrontando com Rua Cinquenta e Três, com os seguintes azimute plano e distância:292°11'21.06" e 7.58 m; até o vértice Pt3, de coordenadas N 8802045.09 m e E 750044.87 m; deste, segue confrontando com Lote 50, com os seguintes azimute plano e distância:22°45'35.56" e 19.60 m; até o vértice Pt0, de coordenadas N 8802063.16 m e E 750052.46 m, encerrando esta descrição. Todas as coordenadas aqui descritas estão georreferenciadas ao Sistema Geodésico Brasileiro, a partir da estação RBMC de de coordenadas E m e N m, localizada em , e encontram-se representadas no sistema UTM, referenciadas ao Meridiano Central -45, tendo como DATUM</p>	49/2021
50			



PREFEITURA  
**XIQUE-XIQUE**  
TRABALHO SÉRIO, FUTURO CERTO.

SECRETARIA DA  
AÇÃO SOCIAL,  
TRABALHO E RENDA

51	<p><b>PREFEITURA MUNICIPAL DE XIQUE-XIQUE</b> CNPJ Nº 13.880.257/0001-27 EDIFÍCIO JOSÉ PEREGRINO - PRAÇA DOM MÁXIMO, 384 - CENTRO, XIQUE-XIQUE - BA, 47400-000</p>	<p>SIRGAS 2000 .Todos os azimutes e distâncias, área e perímetro foram calculados no plano de projeção UTM.</p> <p><b>LOTE 50 (cinquenta) do SETOR 02 (dois) da QUADRA 10 (dez)</b>, localizado no Bairro Conjunto Habitacional Raul Teixeira Braga, Xique-Xique/BA, com as seguintes descrição, caracterização e confrontações: Inicia-se a descrição deste perímetro no vértice Pt0, de coordenadas N 8802059.43 m e E 749896.84 m, Datum SIRGAS 2000 com Meridiano Central -45, localizado a Rua Cinquenta e Quatro, Bairro Conjunto Habitacional Raul Teixeira Braga, deste, segue confrontando com Lote 09, com os seguintes azimute plano e distância: 111°34'44.24" e 6.41 m; até o vértice Pt1, de coordenadas N 8802057.07 m e E 749902.80 m; deste, segue confrontando com Lote 49, com os seguintes azimute plano e distância: 201°36'35.09" e 19.95 m; até o vértice Pt2, de coordenadas N 8802038.52 m e E 749895.45 m; deste, segue confrontando com Rua Cinquenta e Quatro, com os seguintes azimute plano e distância: 291°34'53.77" e 6.91 m; até o vértice Pt3, de coordenadas N 8802041.06 m e E 749889.02 m; deste, segue confrontando com Lote 51, com os seguintes azimute plano e distância: 23°02'57.05" e 19.96 m; até o vértice Pt0, de coordenadas N 8802059.43 m e E 749896.84 m, encerrando esta descrição. Todas as coordenadas aqui descritas estão georreferenciadas ao Sistema Geodésico Brasileiro, e encontram-se representadas no sistema UTM, referenciadas ao Meridiano Central - 45, tendo como DATUM SIRGAS 2000 .Todos os azimutes e distâncias, área e perímetro foram calculados no plano de projeção UTM.</p>	50/2021
----	--	---	---------



PREFEITURA  
**XIQUE-XIQUE**  
TRABALHO SÉRIO, FUTURO CERTO.

SECRETARIA DA  
AÇÃO SOCIAL,  
TRABALHO E RENDA

52	<p><b>PREFEITURA MUNICIPAL DE XIQUE-XIQUE CNPJ Nº 13.880.257/0001-27 EDIFÍCIO JOSÉ PEREGRINO - PRAÇA DOM MÁXIMO, 384 - CENTRO, XIQUE-XIQUE - BA, 47400-000</b></p>	<p><b>LOTE 51 (cinquenta e um)</b> do <b>SETOR 02 (dois)</b> da <b>QUADRA 10 (dez)</b>, localizado no Bairro Conjunto Habitacional Raul Teixeira Braga, Xique-Xique/BA, com as seguintes descrição, caracterização e confrontações: Inicia-se a descrição deste perímetro no vértice Pt0, de coordenadas N 8802063.04 m e E 749889.26 m, Datum SIRGAS 2000 com Meridiano Central -45, localizado a Rua Cinquenta e Quatro, Bairro Conjunto Habitacional Raul Teixeira Braga, deste, segue confrontando com Lote 07, com os seguintes azimute plano e distância: 108°43'4.57" e 3.72 m; até o vértice Pt1, de coordenadas N 8802061.84 m e E 749892.79 m; deste, segue confrontando com Lote 08, com os seguintes azimute plano e distância: 112°09'48.94" e 4.66 m; até o vértice Pt2, de coordenadas N 8802060.08 m e E 749897.11 m; deste, segue confrontando com Lote 50, com os seguintes azimute plano e distância: 203°08'21.17" e 20.46 m; até o vértice Pt3, de coordenadas N 8802041.27 m e E 749889.07 m; deste, segue confrontando com Rua Cinquenta e Quatro, com os seguintes azimute plano e distância: 289°45'15.62" e 8.09 m; até o vértice Pt4, de coordenadas N 8802044.01 m e E 749881.45 m; deste, segue confrontando com Lote 52, com os seguintes azimute plano e distância: 22°19'9.73" e 20.57 m; até o vértice Pt0, de coordenadas N 8802063.04 m e E 749889.26 m, encerrando esta descrição. Todas as coordenadas aqui descritas estão georreferenciadas ao Sistema Geodésico Brasileiro, e encontram-se representadas no sistema UTM, referenciadas ao Meridiano Central - 45, tendo como DATUM SIRGAS 2000. Todos os azimutes e distâncias, área e perímetro foram calculados no</p>	51/2021
----	--	--	---------





PREFEITURA  
**XIQUE-XIQUE**  
TRABALHO SÉRIO, FUTURO CERTO.

SECRETARIA DA  
AÇÃO SOCIAL,  
TRABALHO E RENDA

54	<p><b>PREFEITURA MUNICIPAL DE XIQUE-XIQUE</b> <b>CNPJ Nº 13.880.257/0001-27 EDIFÍCIO JOSÉ</b> <b>PEREGRINO - PRAÇA DOM MÁXIMO, 384 -</b> <b>CENTRO, XIQUE-XIQUE - BA, 47400-000</b></p> <p><b>PREFEITURA MUNICIPAL DE XIQUE-XIQUE</b> <b>CNPJ Nº 13.880.257/0001-27 EDIFÍCIO JOSÉ</b></p>	<p><b>02 (dois) da QUADRA 10 (dez)</b>, localizado no Bairro Conjunto Habitacional Raul Teixeira Braga, Xique-Xique/BA, com as seguintes descrição, caracterização e confrontações: Inicia-se a descrição deste perímetro no vértice Pt0, de coordenadas N 8802068.15 m e E 749872.95 m, Datum SIRGAS 2000 com Meridiano Central -45, localizado a Rua Cinquenta e Quatro, Bairro Conjunto Habitacional Raul Teixeira Braga, deste, segue confrontando com Lotes 04 e 05, com os seguintes azimute plano e distância: 109°02'42.08" e 8.44 m; até o vértice Pt1, de coordenadas N 8802065.40 m e E 749880.93 m; deste, segue confrontando com Lote 52, com os seguintes azimute plano e distância: 201°31'3.34" e 23.21 m; até o vértice Pt2, de coordenadas N 8802043.81 m e E 749872.42 m; deste, segue confrontando com Rua Cinquenta e Quatro, com os seguintes azimute plano e distância: 289°03'15.65" e 8.07 m; até o vértice Pt3, de coordenadas N 8802046.44 m e E 749864.79 m; deste, segue confrontando com Lote 54, com os seguintes azimute plano e distância: 20°36'46.92" e 23.19 m; até o vértice Pt0, de coordenadas N 8802068.15 m e E 749872.95 m, encerrando esta descrição. Todas as coordenadas aqui descritas estão georreferenciadas ao Sistema Geodésico Brasileiro, e encontram-se representadas no sistema UTM, referenciadas ao Meridiano Central -45, tendo como DATUM SIRGAS 2000. Todos os azimutes e distâncias, área e perímetro foram calculados no plano de projeção UTM.</p> <p><b>LOTE 54 (cinquenta e quatro) do SETOR 02 (dois) da QUADRA 10 (dez)</b>, localizado no Bairro Conjunto</p>	54/2021
----	---	--	---------





PREFEITURA  
**XIQUE-XIQUE**  
TRABALHO SÉRIO, FUTURO CERTO.

SECRETARIA DA  
AÇÃO SOCIAL,  
TRABALHO E RENDA

56	<p><b>PREFEITURA MUNICIPAL DE XIQUE-XIQUE</b> CNPJ Nº 13.880.257/0001-27 EDIFÍCIO JOSÉ PEREGRINO - PRAÇA DOM MÁXIMO, 384 - CENTRO, XIQUE-XIQUE - BA, 47400-000</p>	<p>caracterização e confrontações: Inicia-se a descrição deste perímetro no vértice Pt0, de coordenadas N 8802073.53 m e E 749854.08 m, Datum SIRGAS 2000 com Meridiano Central -45, localizado a Rua Cinquenta e Quatro, Bairro Conjunto Habitacional Raul Teixeira Braga, deste, segue confrontando com Lote 57, com os seguintes azimute plano e distância: 104°04'47.42" e 11.34 m; até o vértice Pt1, de coordenadas N 8802070.77 m e E 749865.08 m; deste, segue confrontando com Lote 54, com os seguintes azimute plano e distância: 199°51'15.90" e 22.97 m; até o vértice Pt2, de coordenadas N 8802049.16 m e E 749857.27 m; deste, segue confrontando com Rua Cinquenta e Quatro, com os seguintes azimute plano e distância: 289°29'39.69" e 8.92 m; até o vértice Pt3, de coordenadas N 8802052.14 m e E 749848.86 m; deste, segue confrontando com Rua Cinquenta e Quatro, com os seguintes azimute plano e distância: 15°21'38.70" e 1.93 m; até o vértice Pt4, de coordenadas N 8802054.00 m e E 749849.37 m; deste, segue confrontando com Rua Cinquenta e Quatro, com os seguintes azimute plano e distância: 295°26'48.33" e 1.03 m; até o vértice Pt5, de coordenadas N 8802054.44 m e E 749848.45 m; deste, segue confrontando com Lote 56, com os seguintes azimute plano e distância: 16°26'33.18" e 19.90 m; até o vértice Pt0, de coordenadas N 8802073.53 m e E 749854.08 m, encerrando esta descrição. Todas as coordenadas aqui descritas estão georreferenciadas ao Sistema Geodésico Brasileiro, e encontram-se representadas no sistema UTM, referenciadas ao Meridiano Central -45, tendo como DATUM SIRGAS 2000. Todos os azimutes e distâncias, área e perímetro foram calculados no plano de projeção UTM.</p> <p><b>LOTE 56 (cinquenta e seis) do SETOR 02 (dois) da QUADRA 10 (dez)</b>, localizado no Bairro Conjunto Habitacional Raul Teixeira Braga, Xique-Xique/BA, com as seguintes descrição, caracterização e confrontações: Inicia-se a descrição deste perímetro no vértice Pt0,</p>	56/2021
----	--	--	---------



PREFEITURA  
**XIQUE-XIQUE**  
TRABALHO SÉRIO, FUTURO CERTO.

SECRETARIA DA  
AÇÃO SOCIAL,  
TRABALHO E RENDA

57	<p><b>PREFEITURA MUNICIPAL DE XIQUE-XIQUE</b> <b>CNPJ Nº 13.880.257/0001-27 EDIFÍCIO JOSÉ</b> <b>PEREGRINO - PRAÇA DOM MÁXIMO, 384 -</b> <b>CENTRO, XIQUE-XIQUE - BA, 47400-000</b></p>	<p>de coordenadas N 8802074.85 m e E 749848.88 m, Datum SIRGAS 2000 com Meridiano Central -45, localizado a Rua Cinquenta e Quatro, Bairro Conjunto Habitacional Raul Teixeira Braga, deste, segue confrontando com Lote 57, com os seguintes azimute plano e distância: 104°13'45.16" e 5.35 m; até o vértice Pt1, de coordenadas N 8802073.53 m e E 749854.06 m; deste, segue confrontando com Lote 55, com os seguintes azimute plano e distância: 196°29'21.88" e 19.90 m; até o vértice Pt2, de coordenadas N 8802054.45 m e E 749848.41 m; deste, segue confrontando com Rua Cinquenta e Quatro, com os seguintes azimute plano e distância: 287°22'29.19" e 5.36 m; até o vértice Pt3, de coordenadas N 8802056.05 m e E 749843.29 m; deste, segue confrontando com Transversal 03, com os seguintes azimute plano e distância: 16°32'20.43" e 19.61 m; até o vértice Pt0, de coordenadas N 8802074.85 m e E 749848.88 m, encerrando esta descrição. Todas as coordenadas aqui descritas estão georreferenciadas ao Sistema Geodésico Brasileiro, e encontram-se representadas no sistema UTM, referenciadas ao Meridiano Central -45, tendo como DATUM SIRGAS 2000. Todos os azimutes e distâncias, área e perímetro foram calculados no plano de projeção UTM.</p> <p><b>LOTE 57 (cinquenta e seis) do SETOR 02 (dois) da QUADRA 10 (dez),</b> localizado no Bairro Conjunto Habitacional Raul Teixeira Braga, Xique-Xique/BA, com as seguintes descrição, caracterização e confrontações: Inicia-se a descrição deste perímetro no vértice Pt0, de coordenadas N 8802079.75 m e E 749850.34 m, Datum SIRGAS 2000 com</p>	57/2021
----	---	--	---------





PREFEITURA  
**XIQUE-XIQUE**  
TRABALHO SÉRIO, FUTURO CERTO.

SECRETARIA DA  
AÇÃO SOCIAL,  
TRABALHO E RENDA

58	<p><b>PREFEITURA MUNICIPAL DE XIQUE-XIQUE</b> <b>CNPJ Nº 13.880.257/0001-27 EDIFÍCIO JOSÉ</b> <b>PEREGRINO - PRAÇA DOM MÁXIMO, 384 -</b> <b>CENTRO, XIQUE-XIQUE - BA, 47400-000</b></p>	<p>Meridiano Central -45, localizado a Rua Cinquenta e Quatro, Bairro Conjunto Habitacional Raul Teixeira Braga, deste, segue confrontando com Lotes 58 e 02, com os seguintes azimute plano e distância: 107°03'2.91" e 16.94 m; até o vértice Pt1, de coordenadas N 8802074.78 m e E 749866.54 m; deste, segue confrontando com Lote 03, com os seguintes azimute plano e distância: 199°39'6.83" e 4.26 m; até o vértice Pt2, de coordenadas N 8802070.77 m e E 749865.10 m; deste, segue confrontando com Lotes 55 e 56, com os seguintes azimute plano e distância: 284°07'46.07" e 16.72 m; até o vértice Pt3, de coordenadas N 8802074.85 m e E 749848.89 m; deste, segue confrontando com Transversal 03, com os seguintes azimute plano e distância: 16°30'54.02" e 5.10 m; até o vértice Pt0, de coordenadas N 8802079.75 m e E 749850.34 m, encerrando esta descrição. Todas as coordenadas aqui descritas estão georreferenciadas ao Sistema Geodésico Brasileiro, e encontram-se representadas no sistema UTM, referenciadas ao Meridiano Central -45, tendo como DATUM SIRGAS 2000. Todos os azimutes e distâncias, área e perímetro foram calculados no plano de projeção UTM.</p> <p><b>LOTE 58 (cinquenta e oito) do SETOR 02 (dois) da QUADRA 10 (dez)</b>, localizado no Bairro Conjunto Habitacional Raul Teixeira Braga, Xique-Xique/BA, com as seguintes descrição, caracterização e confrontações: Inicia-se a descrição deste perímetro no vértice Pt0, de coordenadas N 8802084.70 m e E 749852.12 m, Datum SIRGAS 2000 com Meridiano Central -45, localizado a Rua Cinquenta e Quatro, Bairro Conjunto</p>	58/2021
----	---	--	---------



PREFEITURA  
**XIQUE-XIQUE**  
TRABALHO SÉRIO, FUTURO CERTO.

SECRETARIA DA  
AÇÃO SOCIAL,  
TRABALHO E RENDA

		<p>Habitacional Raul Teixeira Braga, deste, segue confrontando com Lote 01, com os seguintes azimute plano e distância:106°36'1.39" e 10.23 m; até o vértice Pt1, de coordenadas N 8802081.78 m e E 749861.93 m; deste, segue confrontando com Lote 02, com os seguintes azimute plano e distância:199°32'8.08" e 5.34 m; até o vértice Pt2, de coordenadas N 8802076.75 m e E 749860.14 m; deste, segue confrontando com Lote 57, com os seguintes azimute plano e distância:287°03'34.71" e 10.25 m; até o vértice Pt3, de coordenadas N 8802079.76 m e E 749850.34 m; deste, segue confrontando com Transversal 03, com os seguintes azimute plano e distância:19°47'47.05" e 5.26 m; até o vértice Pt0, de coordenadas N 8802084.70 m e E 749852.12 m, encerrando esta descrição. Todas as coordenadas aqui descritas estão georreferenciadas ao Sistema Geodésico Brasileiro, e encontram-se representadas no sistema UTM, referenciadas ao Meridiano Central -45, tendo como DATUM SIRGAS 2000 .Todos os azimutes e distâncias, área e perímetro foram calculados no plano de projeção UTM.</p>	
--	--	---	--



PREFEITURA  
**XIQUE-XIQUE**  
TRABALHO SÉRIO, FUTURO CERTO.

SECRETARIA DA  
AÇÃO SOCIAL,  
TRABALHO E RENDA

--	--	--	--



PREFEITURA  
**XIQUE-XIQUE**  
TRABALHO SÉRIO, FUTURO CERTO.

SECRETARIA DA  
AÇÃO SOCIAL,  
TRABALHO E RENDA

	nacionalidade, profissão, estado civil e endereço)	regularizado	Legitimação Fundiária
1	<b>PREFEITURA MUNICIPAL DE XIQUE-XIQUE CNPJ Nº 13.880.257/0001-27 EDIFÍCIO JOSÉ PEREGRINO - PRAÇA DOM MÁXIMO, 384 - CENTRO, XIQUE-XIQUE - BA, 47400-000</b>	<b>LOTE 01 (um) do SETOR 02 (dois) da QUADRA 11 (onze)</b> , localizado no Bairro Conjunto Habitacional Raul Teixeira Braga, Xique-Xique/BA, com as seguintes descrição, caracterização e confrontações: Inicia-se a descrição deste perímetro no vértice Pt0, de coordenadas N 8802079.54 m e E 749734.26 m, Datum SIRGAS 2000 com Meridiano Central -45, localizado a Rua Cinquenta e Quatro, Conjunto Habitacional Raul Teixeira Braga, deste, segue confrontando com Rua Cinquenta e Quatro, com os seguintes azimute plano e distância:105°50'59.90" e 10.44 m; até o vértice Pt1, de coordenadas N 8802076.69 m e E 749744.31 m; deste, segue confrontando com Lote 02, com os seguintes azimute plano e distância:197°24'36.14" e 20.41 m; até o vértice Pt2, de coordenadas N 8802057.22 m e E 749738.20 m; deste, segue confrontando com Lote 28, com os seguintes azimute plano e distância:287°36'47.61" e 10.71 m; até o vértice Pt3, de coordenadas N 8802060.46 m e E 749727.99 m; deste, segue confrontando com Transversal 02, com os seguintes azimute plano e distância:18°10'53.76" e 20.09 m; até o vértice Pt0, de coordenadas N 8802079.54 m e E 749734.26 m, encerrando esta descrição. Todas as coordenadas aqui descritas estão georreferenciadas ao Sistema Geodésico Brasileiro, e encontram-se representadas no sistema UTM, referenciadas ao Meridiano Central -45, tendo como DATUM SIRGAS 2000 .Todos os azimutes e distâncias, área e perímetro foram calculados no plano de projeção UTM.	01/2021



PREFEITURA  
**XIQUE-XIQUE**  
TRABALHO SÉRIO, FUTURO CERTO.

SECRETARIA DA  
AÇÃO SOCIAL,  
TRABALHO E RENDA

2	<b>PREFEITURA MUNICIPAL DE XIQUE-XIQUE CNPJ Nº 13.880.257/0001-27 EDIFÍCIO JOSÉ PEREGRINO - PRAÇA DOM MÁXIMO, 384 - CENTRO, XIQUE-XIQUE - BA, 47400-000</b>	<b>LOTE 02 (dois) do SETOR 02 (dois) da QUADRA 11 (onze)</b> , localizado no Bairro Conjunto Habitacional Raul Teixeira Braga, Xique-Xique/BA, com as seguintes descrição, caracterização e confrontações: Inicia-se a descrição deste perímetro no vértice Pt0, de coordenadas N 8802076.37 m e E 749744.24 m, Datum SIRGAS 2000 com Meridiano Central -45, localizado a Rua Cinquenta e Quatro, Conjunto Habitacional Raul Teixeira Braga, deste, segue confrontando com Rua Cinquenta e Quatro, com os seguintes azimute plano e distância:106°28'1.57" e 6.47 m; até o vértice Pt1, de coordenadas N 8802074.54 m e E 749750.44 m; deste, segue confrontando com Lote 03, com os seguintes azimute plano e distância:198°41'0.92" e 19.93 m; até o vértice Pt2, de coordenadas N 8802055.65 m e E 749744.06 m; deste, segue confrontando com Lote 27, com os seguintes azimute plano e distância:288°01'17.08" e 6.03 m; até o vértice Pt3, de coordenadas N 8802057.52 m e E 749738.32 m; deste, segue confrontando com Lote 01, com os seguintes azimute plano e distância:17°26'11.32" e 19.76 m; até o vértice Pt0, de coordenadas N 8802076.37 m e E 749744.24 m, encerrando esta descrição. Todas as coordenadas aqui descritas estão georreferenciadas ao Sistema Geodésico Brasileiro, e encontram-se representadas no sistema UTM, referenciadas ao Meridiano Central -45, tendo como DATUM SIRGAS 2000 .Todos os azimutes e distâncias, área e perímetro foram calculados no plano de projeção UTM.	02/2021
---	---	--	---------



PREFEITURA  
**XIQUE-XIQUE**  
TRABALHO SÉRIO, FUTURO CERTO.

SECRETARIA DA  
AÇÃO SOCIAL,  
TRABALHO E RENDA

3	<p><b>MARIA DO PERPÉTUO SOCORRO REIS DA SILVA</b>, brasileira, viúva, maior, aposentada, RG nº 07.760.971-99– SSP/PI, CPF/MF nº 376.423.325-72; Filiação: Nome da Mãe: Laura Barbosa de Jesus Nome do Pai: Manoel Martins dos Reis Endereço: residente e domiciliada na Rua 54, nº 20, Bairro Conjunto Habitacional Raul Teixeira Braga, Xique-Xique Bahia/BA.</p>	<p><b>LOTE 03 (três) do SETOR 02 (dois) da QUADRA 11 (onze)</b>, Área: 120.72 m<sup>2</sup>, Perímetro : 52.87 m localizado no Bairro Conjunto Habitacional Raul Teixeira Braga, Xique-Xique/BA, com as seguintes descrição, caracterização e confrontações: Inicia-se a descrição deste perímetro no vértice Pt0, de coordenadas N 8802075.03 m e E 749750.62 m, Datum SIRGAS 2000 com Meridiano Central -45, localizado a Rua Cinquenta e Quatro, Conjunto Habitacional Raul Teixeira Braga, deste, segue confrontando com Rua Cinquenta e Quatro, com os seguintes azimute plano e distância: 107°02'25.09" e 5.77 m; até o vértice Pt1, de coordenadas N 8802073.34 m e E 749756.14 m; deste, segue confrontando com Lote 04, com os seguintes azimute plano e distância: 198°05'22.98" e 20.68 m; até o vértice Pt2, de coordenadas N 8802053.68 m e E 749749.72 m; deste, segue confrontando com Lote 26, com os seguintes azimute plano e distância: 289°55'26.03" e 3.43 m; até o vértice Pt3, de coordenadas N 8802054.85 m e E 749746.50 m; deste, segue confrontando com Lote 27, com os seguintes azimute plano e distância: 288°11'41.80" e 2.57 m; até o vértice Pt4, de coordenadas N 8802055.65 m e E 749744.06 m; deste, segue confrontando com Lote 02, com os seguintes azimute plano e distância: 18°42'4.38" e 20.46 m; até o vértice Pt0, de coordenadas N 8802075.03 m e E 749750.62 m, encerrando esta descrição. Todas as coordenadas aqui descritas estão georreferenciadas ao Sistema Geodésico Brasileiro, e encontram-se representadas no sistema UTM, referenciadas ao Meridiano Central -45, tendo como DATUM SIRGAS 2000. Todos os azimutes e distâncias, área e perímetro foram calculados no plano de projeção UTM.</p>	03/2021
---	--	---	---------



PREFEITURA  
**XIQUE-XIQUE**  
TRABALHO SÉRIO, FUTURO CERTO.

SECRETARIA DA  
AÇÃO SOCIAL,  
TRABALHO E RENDA

4	<b>PREFEITURA MUNICIPAL DE XIQUE-XIQUE CNPJ Nº 13.880.257/0001-27 EDIFÍCIO JOSÉ PEREGRINO - PRAÇA DOM MÁXIMO, 384 - CENTRO, XIQUE-XIQUE - BA, 47400-000</b>	<b>LOTE 04 (quatro) do SETOR 02 (dois) da QUADRA 11 (onze)</b> , localizado no Bairro Conjunto Habitacional Raul Teixeira Braga, Xique-Xique/BA, com as seguintes descrição, caracterização e confrontações: Inicia-se a descrição deste perímetro no vértice Pt0, de coordenadas N 8802073.32 m e E 749756.16 m, Datum SIRGAS 2000 com Meridiano Central -45, localizado a Rua Cinquenta e Quatro, Conjunto Habitacional Raul Teixeira Braga, deste, segue confrontando com Rua Cinquenta e Quatro, com os seguintes azimuth plano e distância: 108°51'52.46" e 5.22 m; até o vértice Pt1, de coordenadas N 8802071.63 m e E 749761.10 m; deste, segue confrontando com Lote 05, com os seguintes azimuth plano e distância: 198°19'2.80" e 20.78 m; até o vértice Pt2, de coordenadas N 8802051.91 m e E 749754.57 m; deste, segue confrontando com Lote 26, com os seguintes azimuth plano e distância: 290°07'40.39" e 5.15 m; até o vértice Pt3, de coordenadas N 8802053.68 m e E 749749.73 m; deste, segue confrontando com Lote 03, com os seguintes azimuth plano e distância: 18°07'29.74" e 20.67 m; até o vértice Pt0, de coordenadas N 8802073.32 m e E 749756.16 m, encerrando esta descrição. Todas as coordenadas aqui descritas estão georreferenciadas ao Sistema Geodésico Brasileiro, e encontram-se representadas no sistema UTM, referenciadas ao Meridiano Central -45, tendo como DATUM SIRGAS 2000. Todos os azimuths e distâncias, área e perímetro foram calculados no plano de projeção UTM.	04/2021
---	---	---	---------



PREFEITURA  
**XIQUE-XIQUE**  
TRABALHO SÉRIO, FUTURO CERTO.

SECRETARIA DA  
AÇÃO SOCIAL,  
TRABALHO E RENDA

5	<p><b>VANIA FERREIRA DA SILVA SOUZA</b>, brasileira, casada, maior, auxiliar de serviços gerais, RG nº 07.150.012-05– SSP/BA, CPF/MF nº 910.777.615-20; Filiação: Nome da Mãe: Idalice Santana Andrade Nome do Pai: Antídio Ferreira da Silva Endereço: residentes e domiciliados na Rua 54, nº 34, Bairro Conjunto Habitacional Raul Teixeira Braga, Xique-Xique Bahia/BA. Cônjuge: <b>PEDRO IDAMIS DE FIGUEIREDO SOUZA</b>, brasileiro, lavrador, RG nº 20.389.905-90 SSP/BA, CPF/MF nº 173.630.985-49, pelo regime da <b>comunhão parcial de bens, na vigência da Lei Federal nº 6.015/73.</b></p>	<p><b>LOTE 05 (cinco) do SETOR 02 (dois) da QUADRA 11 (onze)</b>, Área: 111.44 m<sup>2</sup>, Perímetro : 52.16 m localizado no Bairro Conjunto Habitacional Raul Teixeira Braga, Xique-Xique/BA, com as seguintes descrição, caracterização e confrontações: Inicia-se a descrição deste perímetro no vértice Pt0, de coordenadas N 8802071.66 m e E 749761.13 m, Datum SIRGAS 2000 com Meridiano Central -45, localizado a Rua Cinquenta e Quatro, Conjunto Habitacional Raul Teixeira Braga, deste, segue confrontando com Rua Cinquenta e Quatro, com os seguintes azimute plano e distância:109°41'14.15" e 5.34 m; até o vértice Pt1, de coordenadas N 8802069.86 m e E 749766.16 m; deste, segue confrontando com Lote 06, com os seguintes azimute plano e distância:198°04'12.72" e 20.59 m; até o vértice Pt2, de coordenadas N 8802050.29 m e E 749759.77 m; deste, segue confrontando com Lote 25, com os seguintes azimute plano e distância:287°15'37.65" e 5.44 m; até o vértice Pt3, de coordenadas N 8802051.91 m e E 749754.58 m; deste, segue confrontando com Lote 04, com os seguintes azimute plano e distância:18°21'15.82" e 20.81 m; até o vértice Pt0, de coordenadas N 8802071.66 m e E 749761.13 m, encerrando esta descrição. Todas as coordenadas aqui descritas estão georreferenciadas ao Sistema Geodésico Brasileiro, e encontram-se representadas no sistema UTM, referenciadas ao Meridiano Central -45, tendo como DATUM SIRGAS 2000 .Todos os azimutes e distâncias, área e perímetro foram calculados no plano de projeção UTM.</p>	05/2021
---	---	--	---------





PREFEITURA  
**XIQUE-XIQUE**  
TRABALHO SÉRIO, FUTURO CERTO.

SECRETARIA DA  
AÇÃO SOCIAL,  
TRABALHO E RENDA

6	<p><b>PITÁGORAS DA SILVA SOUZA</b>, brasileiro, solteiro, maior, funcionário público, RG nº 20.334.637-88 – SSP/BA, CPF/MF nº 073.010.515-65; Filiação: Nome da Mãe: Vania Ferreira da Silva Nome do Pai: Pedro Idamis de Figueiredo Souza Endereço: residente e domiciliada na Rua 54, nº 34 A, Bairro Conjunto Habitacional Raul Teixeira Braga, Xique-Xique Bahia/BA.</p>	<p><b>LOTE 06 (seis) do SETOR 02 (dois) da QUADRA 11 (onze)</b>, Área: 55.23 m<sup>2</sup>, Perímetro : 45.71 m localizado no Bairro Conjunto Habitacional Raul Teixeira Braga, Xique-Xique/BA, com as seguintes descrição, caracterização e confrontações: Inicia-se a descrição deste perímetro no vértice Pt0, de coordenadas N 8802069.44 m e E 749766.03 m, Datum SIRGAS 2000 com Meridiano Central -45, localizado a Rua Cinquenta e Quatro, Conjunto Habitacional Raul Teixeira Braga, deste, segue confrontando com Rua Cinquenta e Quatro, com os seguintes azimute plano e distância:107°54'58.84" e 2.67 m; até o vértice Pt1, de coordenadas N 8802068.62 m e E 749768.57 m; deste, segue confrontando com Lote 07, com os seguintes azimute plano e distância:197°38'55.80" e 20.09 m; até o vértice Pt2, de coordenadas N 8802049.47 m e E 749762.48 m; deste, segue confrontando com Lotes 24 e 25, com os seguintes azimute plano e distância:286°42'47.61" e 2.82 m; até o vértice Pt3, de coordenadas N 8802050.29 m e E 749759.78 m; deste, segue confrontando com Lote 05, com os seguintes azimute plano e distância:18°04'29.12" e 20.15 m; até o vértice Pt0, de coordenadas N 8802069.44 m e E 749766.03 m, encerrando esta descrição. Todas as coordenadas aqui descritas estão georreferenciadas ao Sistema Geodésico Brasileiro, e encontram-se representadas no sistema UTM, referenciadas ao Meridiano Central -45, tendo como DATUM SIRGAS 2000 .Todos os azimutes e distâncias, área e perímetro foram calculados no plano de projeção UTM.</p>	06/2021
---	--	--	---------



PREFEITURA  
**XIQUE-XIQUE**  
TRABALHO SÉRIO, FUTURO CERTO.

SECRETARIA DA  
AÇÃO SOCIAL,  
TRABALHO E RENDA

7	<b>PREFEITURA MUNICIPAL DE XIQUE-XIQUE CNPJ Nº 13.880.257/0001-27 EDIFÍCIO JOSÉ PEREGRINO - PRAÇA DOM MÁXIMO, 384 - CENTRO, XIQUE-XIQUE - BA, 47400-000</b>	<b>LOTE 07 (sete) do SETOR 02 (dois) da QUADRA 11 (onze)</b> , localizado no Bairro Conjunto Habitacional Raul Teixeira Braga, Xique-Xique/BA, com as seguintes descrição, caracterização e confrontações: Inicia-se a descrição deste perímetro no vértice Pt0, de coordenadas N 8802068.61 m e E 749768.59 m, Datum SIRGAS 2000 com Meridiano Central -45, localizado a Rua Cinquenta e Quatro, Conjunto Habitacional Raul Teixeira Braga, deste, segue confrontando com Rua Cinquenta e Quatro, com os seguintes azimute plano e distância:108°53'53.14" e 8.25 m; até o vértice Pt1, de coordenadas N 8802065.94 m e E 749776.39 m; deste, segue confrontando com Lote 08, com os seguintes azimute plano e distância:198°01'41.92" e 19.75 m; até o vértice Pt2, de coordenadas N 8802047.15 m e E 749770.27 m; deste, segue confrontando com Lote 24, com os seguintes azimute plano e distância:286°33'7.41" e 8.12 m; até o vértice Pt3, de coordenadas N 8802049.47 m e E 749762.49 m; deste, segue confrontando com Lote 06, com os seguintes azimute plano e distância:17°39'16.39" e 20.09 m; até o vértice Pt0, de coordenadas N 8802068.61 m e E 749768.59 m, encerrando esta descrição. Todas as coordenadas aqui descritas estão georreferenciadas ao Sistema Geodésico Brasileiro, e encontram-se representadas no sistema UTM, referenciadas ao Meridiano Central -45, tendo como DATUM SIRGAS 2000 .Todos os azimutes e distâncias, área e perímetro foram calculados no plano de projeção UTM.	07/2021
---	---	---	---------



PREFEITURA  
**XIQUE-XIQUE**  
TRABALHO SÉRIO, FUTURO CERTO.

SECRETARIA DA  
AÇÃO SOCIAL,  
TRABALHO E RENDA

8	<p><b>ALICE DE PAULA SANTOS</b>, brasileira, casada, maior, lavradora, RG nº 05.535.768-79– SSP/BA, CPF/MF nº 006.038.955-90; Filiação: Nome da Mãe: Antônia Rodrigues de Paula Nome do Pai: Manoel Celestino de Paula Endereço: residentes e domiciliados na Rua 54, nº 50, Bairro Conjunto Habitacional Raul Teixeira Braga, Xique-Xique Bahia/BA. Cônjuge: <b>ADILINO RODRIGUES DOS SANTOS</b> brasileiro, lavrador, RG nº 05.308.294-01 SSP/BA, CPF/MF nº 882.819.305-00, pelo regime da <b>comunhão parcial de bens, na vigência da Lei Federal nº 6.015/73.</b></p>	<p><b>LOTE 08 (oito) do SETOR 02 (dois) da QUADRA 11 (onze)</b>, Área: 153.47 m<sup>2</sup>, Perímetro : 54.91 m localizado no Bairro Conjunto Habitacional Raul Teixeira Braga, Xique-Xique/BA, com as seguintes descrição, caracterização e confrontações: Inicia-se a descrição deste perímetro no vértice Pt0, de coordenadas N 8802065.91 m e E 749776.41 m, Datum SIRGAS 2000 com Meridiano Central -45, localizado a Rua Cinquenta e Quatro, Conjunto Habitacional Raul Teixeira Braga, deste, segue confrontando com Rua Cinquenta e Quatro, com os seguintes azimute plano e distância:108°35'53.02" e 7.92 m; até o vértice Pt1, de coordenadas N 8802063.38 m e E 749783.91 m; deste, segue confrontando com Lote 09, com os seguintes azimute plano e distância:198°42'15.67" e 19.56 m; até o vértice Pt2, de coordenadas N 8802044.85 m e E 749777.64 m; deste, segue confrontando com Lote 23, com os seguintes azimute plano e distância:287°15'35.13" e 7.71 m; até o vértice Pt3, de coordenadas N 8802047.14 m e E 749770.28 m; deste, segue confrontando com Lote 07, com os seguintes azimute plano e distância:18°05'5.33" e 19.75 m; até o vértice Pt0, de coordenadas N 8802065.91 m e E 749776.41 m, encerrando esta descrição. Todas as coordenadas aqui descritas estão georreferenciadas ao Sistema Geodésico Brasileiro, e encontram-se representadas no sistema UTM, referenciadas ao Meridiano Central -45, tendo como DATUM SIRGAS 2000 .Todos os azimutes e distâncias, área e perímetro foram calculados no plano de projeção UTM.</p>	08/2021
---	---	--	---------



PREFEITURA  
**XIQUE-XIQUE**  
TRABALHO SÉRIO, FUTURO CERTO.

SECRETARIA DA  
AÇÃO SOCIAL,  
TRABALHO E RENDA

9	<b>PREFEITURA MUNICIPAL DE XIQUE-XIQUE CNPJ Nº 13.880.257/0001-27 EDIFÍCIO JOSÉ PEREGRINO - PRAÇA DOM MÁXIMO, 384 - CENTRO, XIQUE-XIQUE - BA, 47400-000</b>	<b>LOTE 09 (nove) do SETOR 02 (dois) da QUADRA 11 (onze)</b> , localizado no Bairro Conjunto Habitacional Raul Teixeira Braga, Xique-Xique/BA, com as seguintes descrição, caracterização e confrontações: Inicia-se a descrição deste perímetro no vértice Pt0, de coordenadas N 8802064.28 m e E 749784.24 m, Datum SIRGAS 2000 com Meridiano Central -45, localizado a Rua Cinquenta e Quatro, Conjunto Habitacional Raul Teixeira Braga, deste, segue confrontando com Rua Cinquenta e Quatro, com os seguintes azimute plano e distância:108°15'27.12" e 7.94 m; até o vértice Pt1, de coordenadas N 8802061.79 m e E 749791.78 m; deste, segue confrontando com Lote 10, com os seguintes azimute plano e distância:197°23'47.36" e 20.61 m; até o vértice Pt2, de coordenadas N 8802042.12 m e E 749785.61 m; deste, segue confrontando com Lote 22, com os seguintes azimute plano e distância:288°54'31.19" e 8.40 m; até o vértice Pt3, de coordenadas N 8802044.85 m e E 749777.67 m; deste, segue confrontando com Lote 08, com os seguintes azimute plano e distância:18°41'44.69" e 20.51 m; até o vértice Pt0, de coordenadas N 8802064.28 m e E 749784.24 m, encerrando esta descrição. Todas as coordenadas aqui descritas estão georreferenciadas ao Sistema Geodésico Brasileiro,e encontram-se representadas no sistema UTM, referenciadas ao Meridiano Central -45, tendo como DATUM SIRGAS 2000 .Todos os azimutes e distâncias, área e perímetro foram calculados no plano de projeção UTM.	09/2021
---	---	---	---------



PREFEITURA  
**XIQUE-XIQUE**  
TRABALHO SÉRIO, FUTURO CERTO.

SECRETARIA DA  
AÇÃO SOCIAL,  
TRABALHO E RENDA

<p><b>10</b></p>	<p><b>PREFEITURA MUNICIPAL DE XIQUE-XIQUE CNPJ Nº 13.880.257/0001-27 EDIFÍCIO JOSÉ PEREGRINO - PRAÇA DOM MÁXIMO, 384 - CENTRO, XIQUE-XIQUE - BA, 47400-000</b></p>	<p><b>LOTE 10 (dez) do SETOR 02 (dois) da QUADRA 11 (onze)</b>, localizado no Bairro Conjunto Habitacional Raul Teixeira Braga, Xique-Xique/BA, com as seguintes descrição, caracterização e confrontações: Inicia-se a descrição deste perímetro no vértice Pt0, de coordenadas N 8802061.14 m e E 749791.61 m, Datum SIRGAS 2000 com Meridiano Central -45, localizado a Rua Cinquenta e Quatro, Conjunto Habitacional Raul Teixeira Braga, deste, segue confrontando com Rua Cinquenta e Quatro, com os seguintes azimute plano e distância:109°45'9.44" e 8.39 m; até o vértice Pt1, de coordenadas N 8802058.30 m e E 749799.51 m; deste, segue confrontando com Lote 11, com os seguintes azimute plano e distância:197°55'39.13" e 20.06 m; até o vértice Pt2, de coordenadas N 8802039.22 m e E 749793.34 m; deste, segue confrontando com Lote 20, com os seguintes azimute plano e distância:289°30'39.00" e 8.23 m; até o vértice Pt3, de coordenadas N 8802041.97 m e E 749785.58 m; deste, segue confrontando com Lote 09, com os seguintes azimute plano e distância:17°28'19.81" e 20.10 m; até o vértice Pt0, de coordenadas N 8802061.14 m e E 749791.61 m, encerrando esta descrição. Todas as coordenadas aqui descritas estão georreferenciadas ao Sistema Geodésico Brasileiro, e encontram-se representadas no sistema UTM, referenciadas ao Meridiano Central -45, tendo como DATUM SIRGAS 2000 .Todos os azimutes e distâncias, área e perímetro foram calculados no plano de projeção UTM.</p>	<p>10/2021</p>
------------------	--	---	----------------



PREFEITURA  
**XIQUE-XIQUE**  
TRABALHO SÉRIO, FUTURO CERTO.

SECRETARIA DA  
AÇÃO SOCIAL,  
TRABALHO E RENDA

11	<b>PREFEITURA MUNICIPAL DE XIQUE-XIQUE CNPJ Nº 13.880.257/0001-27 EDIFÍCIO JOSÉ PEREGRINO - PRAÇA DOM MÁXIMO, 384 - CENTRO, XIQUE-XIQUE - BA, 47400-000</b>	<b>LOTE 11 (onze) do SETOR 02 (dois) da QUADRA 11 (onze)</b> , localizado no Bairro Conjunto Habitacional Raul Teixeira Braga, Xique-Xique/BA, com as seguintes descrição, caracterização e confrontações: Inicia-se a descrição deste perímetro no vértice Pt0, de coordenadas N 8802060.17 m e E 749800.20 m, Datum SIRGAS 2000 com Meridiano Central -45, localizado a Rua Cinquenta e Quatro, Conjunto Habitacional Raul Teixeira Braga, deste, segue confrontando com Rua Cinquenta e Quatro, com os seguintes azimute plano e distância:108°22'41.73" e 7.99 m; até o vértice Pt1, de coordenadas N 8802057.65 m e E 749807.78 m; deste, segue confrontando com Lote 12, com os seguintes azimute plano e distância:197°13'43.51" e 21.92 m; até o vértice Pt2, de coordenadas N 8802036.72 m e E 749801.29 m; deste, segue confrontando com Lotes 18 e 19, com os seguintes azimute plano e distância:287°24'56.66" e 8.33 m; até o vértice Pt3, de coordenadas N 8802039.21 m e E 749793.34 m; deste, segue confrontando com Lote 10, com os seguintes azimute plano e distância:18°06'44.77" e 22.05 m; até o vértice Pt0, de coordenadas N 8802060.17 m e E 749800.20 m, encerrando esta descrição. Todas as coordenadas aqui descritas estão georreferenciadas ao Sistema Geodésico Brasileiro, e encontram-se representadas no sistema UTM, referenciadas ao Meridiano Central -45, tendo como DATUM SIRGAS 2000 .Todos os azimutes e distâncias, área e perímetro foram calculados no plano de projeção UTM.	11/2021
----	---	--	---------



PREFEITURA  
**XIQUE-XIQUE**  
TRABALHO SÉRIO, FUTURO CERTO.

SECRETARIA DA  
AÇÃO SOCIAL,  
TRABALHO E RENDA

12	<b>PREFEITURA MUNICIPAL DE XIQUE-XIQUE CNPJ Nº 13.880.257/0001-27 EDIFÍCIO JOSÉ PEREGRINO - PRAÇA DOM MÁXIMO, 384 - CENTRO, XIQUE-XIQUE - BA, 47400-000</b>	<b>LOTE 12 (doze) do SETOR 02 (dois) da QUADRA 11 (onze)</b> , localizado no Bairro Conjunto Habitacional Raul Teixeira Braga, Xique-Xique/BA, com as seguintes descrição, caracterização e confrontações: Inicia-se a descrição deste perímetro no vértice Pt0, de coordenadas N 8802057.48 m e E 749808.29 m, Datum SIRGAS 2000 com Meridiano Central - 45, localizado a Rua Cinquenta e Quatro, Conjunto Habitacional Raul Teixeira Braga, deste, segue confrontando com Rua Cinquenta e Quatro, com os seguintes azimute plano e distância:108°21'47.12" e 7.39 m; até o vértice Pt1, de coordenadas N 8802055.15 m e E 749815.30 m; deste, segue confrontando com Lote 13, com os seguintes azimute plano e distância:196°08'52.41" e 21.91 m; até o vértice Pt2, de coordenadas N 8802034.11 m e E 749809.21 m; deste, segue confrontando com Lotes 16 e 17, com os seguintes azimute plano e distância:288°17'56.77" e 8.33 m; até o vértice Pt3, de coordenadas N 8802036.72 m e E 749801.30 m; deste, segue confrontando com Lote 11, com os seguintes azimute plano e distância:17°21'11.08" e 19.93 m; até o vértice Pt4, de coordenadas N 8802055.75 m e E 749807.24 m; deste, segue confrontando com Rua Cinquenta e Quatro, com os seguintes azimute plano e distância:110°24'46.24" e 0.45 m; até o vértice Pt5, de coordenadas N 8802055.59 m e E 749807.66 m; deste, segue confrontando com Rua Cinquenta e Quatro, com os seguintes azimute plano e distância:18°19'55.59" e 1.99 m; até o vértice Pt0, de coordenadas N 8802057.48 m e E 749808.29 m, encerrando esta descrição. Todas as coordenadas aqui descritas estão georreferenciadas ao Sistema Geodésico Brasileiro, e encontram-se representadas no sistema UTM, referenciadas ao Meridiano Central -45, tendo como DATUM SIRGAS 2000 .Todos os azimutes e distâncias, área e perímetro foram calculados no plano de projeção UTM.	12/2021
----	---	---	---------



PREFEITURA  
**XIQUE-XIQUE**  
TRABALHO SÉRIO, FUTURO CERTO.

SECRETARIA DA  
AÇÃO SOCIAL,  
TRABALHO E RENDA

13	<b>PREFEITURA MUNICIPAL DE XIQUE-XIQUE CNPJ Nº 13.880.257/0001-27 EDIFÍCIO JOSÉ PEREGRINO - PRAÇA DOM MÁXIMO, 384 - CENTRO, XIQUE-XIQUE - BA, 47400-000</b>	<b>LOTE 13 (treze) do SETOR 02 (dois) da QUADRA 11 (onze)</b> , localizado no Bairro Conjunto Habitacional Raul Teixeira Braga, Xique-Xique/BA, com as seguintes descrição, caracterização e confrontações: Inicia-se a descrição deste perímetro no vértice Pt0, de coordenadas N 8802053.32 m e E 749814.86 m, Datum SIRGAS 2000 com Meridiano Central -45, localizado a Rua Cinquenta e Quatro, Conjunto Habitacional Raul Teixeira Braga, deste, segue confrontando com Rua Cinquenta e Quatro, com os seguintes azimute plano e distância:106°20'26.41" e 8.71 m; até o vértice Pt1, de coordenadas N 8802050.87 m e E 749823.21 m; deste, segue confrontando com Lote 13, com os seguintes azimute plano e distância:196°59'9.93" e 20.29 m; até o vértice Pt2, de coordenadas N 8802031.46 m e E 749817.29 m; deste, segue confrontando com Lote 16, com os seguintes azimute plano e distância:288°22'22.01" e 6.24 m; até o vértice Pt3, de coordenadas N 8802033.43 m e E 749811.37 m; deste, segue confrontando com Lote 17, com os seguintes azimute plano e distância:287°24'11.30" e 2.26 m; até o vértice Pt4, de coordenadas N 8802034.11 m e E 749809.21 m; deste, segue confrontando com Lote 12, com os seguintes azimute plano e distância:16°22'19.33" e 20.02 m; até o vértice Pt0, de coordenadas N 8802053.32 m e E 749814.86 m, encerrando esta descrição. Todas as coordenadas aqui descritas estão georreferenciadas ao Sistema Geodésico Brasileiro, e encontram-se representadas no sistema UTM, referenciadas ao Meridiano Central -45, tendo como DATUM SIRGAS 2000 .Todos os azimutes e distâncias, área e perímetro foram calculados no plano de projeção UTM.	13/2021
----	---	---	---------





PREFEITURA  
**XIQUE-XIQUE**  
TRABALHO SÉRIO, FUTURO CERTO.

SECRETARIA DA  
AÇÃO SOCIAL,  
TRABALHO E RENDA

14	<b>PREFEITURA MUNICIPAL DE XIQUE-XIQUE CNPJ Nº 13.880.257/0001-27 EDIFÍCIO JOSÉ PEREGRINO - PRAÇA DOM MÁXIMO, 384 - CENTRO, XIQUE-XIQUE - BA, 47400-000</b>	<b>LOTE 14 (quatorze) do SETOR 02 (dois) da QUADRA 11 (onze)</b> , localizado no Bairro Conjunto Habitacional Raul Teixeira Braga, Xique-Xique/BA, com as seguintes descrição, caracterização e confrontações: Inicia-se a descrição deste perímetro no vértice Pt0, de coordenadas N 8802050.92 m e E 749823.26 m, Datum SIRGAS 2000 com Meridiano Central -45, localizado a Rua Cinquenta e Quatro, Conjunto Habitacional Raul Teixeira Braga, deste, segue confrontando com Rua Cinquenta e Quatro, com os seguintes azimute plano e distância:108°01'37.67" e 6.03 m; até o vértice Pt1, de coordenadas N 8802049.06 m e E 749829.00 m; deste, segue confrontando com Rua Cinquenta e Quatro, com os seguintes azimute plano e distância:198°51'51.13" e 0.49 m; até o vértice Pt2, de coordenadas N 8802048.60 m e E 749828.84 m; deste, segue confrontando com Rua Cinquenta e Quatro, com os seguintes azimute plano e distância:109°05'15.57" e 3.12 m; até o vértice Pt3, de coordenadas N 8802047.58 m e E 749831.79 m; deste, segue confrontando com Transversal 03, com os seguintes azimute plano e distância:198°30'35.39" e 19.65 m; até o vértice Pt4, de coordenadas N 8802028.94 m e E 749825.55 m; deste, segue confrontando com Lote 15, com os seguintes azimute plano e distância:286°55'54.00" e 8.63 m; até o vértice Pt5, de coordenadas N 8802031.46 m e E 749817.29 m; deste, segue confrontando com Lote 13, com os seguintes azimute plano e distância:17°03'42.93" e 20.36 m; até o vértice Pt0, de coordenadas N 8802050.92 m e E 749823.26 m, encerrando esta descrição. Todas as coordenadas aqui descritas estão georreferenciadas ao Sistema Geodésico Brasileiro, e encontram-se representadas no sistema UTM, referenciadas ao Meridiano Central -45, tendo como DATUM SIRGAS 2000 .Todos os azimutes e distâncias, área e perímetro foram calculados no plano de projeção UTM.	14/2021
----	---	---	---------



PREFEITURA  
**XIQUE-XIQUE**  
TRABALHO SÉRIO, FUTURO CERTO.

SECRETARIA DA  
AÇÃO SOCIAL,  
TRABALHO E RENDA

15	<b>PREFEITURA MUNICIPAL DE XIQUE-XIQUE CNPJ Nº 13.880.257/0001-27 EDIFÍCIO JOSÉ PEREGRINO - PRAÇA DOM MÁXIMO, 384 - CENTRO, XIQUE-XIQUE - BA, 47400-000</b>	<b>LOTE 15 (quinze) do SETOR 02 (dois) da QUADRA 11 (onze)</b> , localizado no Bairro Conjunto Habitacional Raul Teixeira Braga, Xique-Xique/BA, com as seguintes descrição, caracterização e confrontações: Inicia-se a descrição deste perímetro no vértice Pt0, de coordenadas N 8802031.41 m e E 749817.43 m, Datum SIRGAS 2000 com Meridiano Central -45, localizado a Rua Cinquenta e Cinco, Conjunto Habitacional Raul Teixeira Braga, deste, segue confrontando com Lote 14, com os seguintes azimute plano e distância:107°00'54.84" e 8.48 m; até o vértice Pt1, de coordenadas N 8802028.93 m e E 749825.54 m; deste, segue confrontando com Transversal 03, com os seguintes azimute plano e distância:197°52'45.42" e 20.20 m; até o vértice Pt2, de coordenadas N 8802009.71 m e E 749819.34 m; deste, segue confrontando com Rua Cinquenta e Cinco, com os seguintes azimute plano e distância:288°05'38.78" e 8.57 m; até o vértice Pt3, de coordenadas N 8802012.37 m e E 749811.19 m; deste, segue confrontando com Lote 16, com os seguintes azimute plano e distância:18°07'39.48" e 20.04 m; até o vértice Pt0, de coordenadas N 8802031.41 m e E 749817.43 m, encerrando esta descrição. Todas as coordenadas aqui descritas estão georreferenciadas ao Sistema Geodésico Brasileiro, e encontram-se representadas no sistema UTM, referenciadas ao Meridiano Central -45, tendo como DATUM SIRGAS 2000 .Todos os azimutes e distâncias, área e perímetro foram calculados no plano de projeção UTM.	15/2021
----	---	--	---------



PREFEITURA  
**XIQUE-XIQUE**  
TRABALHO SÉRIO, FUTURO CERTO.

SECRETARIA DA  
AÇÃO SOCIAL,  
TRABALHO E RENDA

16	<p><b>MARIA BRASILICIA ALVES FIGUEIRÔA</b>, brasileira, solteira, maior, aposentada, RG nº 05.237.056-97– SSP/BA, CPF/MF nº 879.304.805-00; Filiação: Nome da Mãe: Auristea Alves Bonfim Nome do Pai: Abilio Alves Bonfim Endereço: residente e domiciliada na Rua 55, nº215, Bairro Conjunto Habitacional Raul Teixeira Braga, Xique-Xique Bahia/BA.</p>	<p><b>LOTE 16 (dezesseis)</b> do <b>SETOR 02 (dois)</b> da <b>QUADRA 11 (onze)</b>, Área: 133.99 m<sup>2</sup>, Perímetro : 53.94 m localizado no Bairro Conjunto Habitacional Raul Teixeira Braga, Xique-Xique/BA, com as seguintes descrição, caracterização e confrontações: Inicia-se a descrição deste perímetro no vértice Pt0, de coordenadas N 8802033.43 m e E 749811.37 m, Datum SIRGAS 2000 com Meridiano Central -45, localizado a Rua Cinquenta e Cinco, Conjunto Habitacional Raul Teixeira Braga, deste, segue confrontando com Lote 13, com os seguintes azimute plano e distância:108°26'32.93" e 6.38 m; até o vértice Pt1, de coordenadas N 8802031.41 m e E 749817.42 m; deste, segue confrontando com Lote 15, com os seguintes azimute plano e distância:198°12'20.91" e 20.32 m; até o vértice Pt2, de coordenadas N 8802012.11 m e E 749811.08 m; deste, segue confrontando com Rua Cinquenta e Cinco, com os seguintes azimute plano e distância:286°52'6.11" e 6.76 m; até o vértice Pt3, de coordenadas N 8802014.07 m e E 749804.61 m; deste, segue confrontando com Lote 17, com os seguintes azimute plano e distância:19°15'19.12" e 20.50 m; até o vértice Pt0, de coordenadas N 8802033.43 m e E 749811.37 m, encerrando esta descrição. Todas as coordenadas aqui descritas estão georreferenciadas ao Sistema Geodésico Brasileiro, e encontram-se representadas no sistema UTM, referenciadas ao Meridiano Central -45, tendo como DATUM SIRGAS 2000 .Todos os azimutes e distâncias, área e perímetro foram calculados no plano de projeção UTM.</p>	16/2021
----	---	---	---------



PREFEITURA  
**XIQUE-XIQUE**  
TRABALHO SÉRIO, FUTURO CERTO.

SECRETARIA DA  
AÇÃO SOCIAL,  
TRABALHO E RENDA

17	<b>PREFEITURA MUNICIPAL DE XIQUE-XIQUE</b> <b>CNPJ Nº 13.880.257/0001-27 EDIFÍCIO JOSÉ</b> <b>PEREGRINO - PRAÇA DOM MÁXIMO, 384 -</b> <b>CENTRO, XIQUE-XIQUE - BA, 47400-000</b>	<b>LOTE 17 (dezessete) do SETOR 02 (dois)</b> <b>da QUADRA 11 (onze)</b> , localizado no Bairro Conjunto Habitacional Raul Teixeira Braga, Xique-Xique/BA, com as seguintes descrição, caracterização e confrontações: Inicia-se a descrição deste perímetro no vértice Pt0, de coordenadas N 8802035.14 m e E 749806.05 m, Datum SIRGAS 2000 com Meridiano Central -45, localizado a Rua Cinquenta e Cinco, Conjunto Habitacional Raul Teixeira Braga, deste, segue confrontando com Lote 12, com os seguintes azimute plano e distância:108°11'25.08" e 3.32 m; até o vértice Pt1, de coordenadas N 8802034.10 m e E 749809.21 m; deste, segue confrontando com Lote 13, com os seguintes azimute plano e distância:107°16'50.08" e 2.26 m; até o vértice Pt2, de coordenadas N 8802033.43 m e E 749811.37 m; deste, segue confrontando com Lote 16, com os seguintes azimute plano e distância:199°19'42.34" e 20.55 m; até o vértice Pt3, de coordenadas N 8802014.04 m e E 749804.56 m; deste, segue confrontando com Rua Cinquenta e Cinco, com os seguintes azimute plano e distância:289°54'52.01" e 5.63 m; até o vértice Pt4, de coordenadas N 8802015.96 m e E 749799.27 m; deste, segue confrontando com Lote 18, com os seguintes azimute plano e distância:19°28'44.38" e 20.35 m; até o vértice Pt0, de coordenadas N 8802035.14 m e E 749806.05 m, encerrando esta descrição. Todas as coordenadas aqui descritas estão georreferenciadas ao Sistema Geodésico Brasileiro, e encontram-se representadas no sistema UTM, referenciadas ao Meridiano Central -45, tendo como DATUM SIRGAS 2000 .Todos os azimutes e distâncias, área e perímetro foram calculados no plano de projeção UTM.	17/2021
----	---	--	---------



PREFEITURA  
**XIQUE-XIQUE**  
TRABALHO SÉRIO, FUTURO CERTO.

SECRETARIA DA  
AÇÃO SOCIAL,  
TRABALHO E RENDA

18	<b>PREFEITURA MUNICIPAL DE XIQUE-XIQUE CNPJ Nº 13.880.257/0001-27 EDIFÍCIO JOSÉ PEREGRINO - PRAÇA DOM MÁXIMO, 384 - CENTRO, XIQUE-XIQUE - BA, 47400-000</b>	<b>LOTE 18 (dezoito)</b> do <b>SETOR 02 (dois)</b> da <b>QUADRA 11 (onze)</b> , localizado no Bairro Conjunto Habitacional Raul Teixeira Braga, Xique-Xique/BA, com as seguintes descrição, caracterização e confrontações: Inicia-se a descrição deste perímetro no vértice Pt0, de coordenadas N 8802036.91 m e E 749800.67 m, Datum SIRGAS 2000 com Meridiano Central -45, localizado a Rua Cinquenta e Cinco, Conjunto Habitacional Raul Teixeira Braga, deste, segue confrontando com Lotes 11 e 12, com os seguintes azimute plano e distância:108°14'52.40" e 5.66 m; até o vértice Pt1, de coordenadas N 8802035.14 m e E 749806.05 m; deste, segue confrontando com Lote 17, com os seguintes azimute plano e distância:199°33'54.77" e 20.09 m; até o vértice Pt2, de coordenadas N 8802016.21 m e E 749799.32 m; deste, segue confrontando com Rua Cinquenta e Cinco, com os seguintes azimute plano e distância:290°28'35.60" e 4.75 m; até o vértice Pt3, de coordenadas N 8802017.87 m e E 749794.87 m; deste, segue confrontando com Lote 19, com os seguintes azimute plano e distância:16°57'28.81" e 19.91 m; até o vértice Pt0, de coordenadas N 8802036.91 m e E 749800.67 m, encerrando esta descrição. Todas as coordenadas aqui descritas estão georreferenciadas ao Sistema Geodésico Brasileiro, e encontram-se representadas no sistema UTM, referenciadas ao Meridiano Central -45, tendo como DATUM SIRGAS 2000 .Todos os azimutes e distâncias, área e perímetro foram calculados no plano de projeção UTM.	18/2021
----	---	--	---------



PREFEITURA  
**XIQUE-XIQUE**  
TRABALHO SÉRIO, FUTURO CERTO.

SECRETARIA DA  
AÇÃO SOCIAL,  
TRABALHO E RENDA

19	<b>PREFEITURA MUNICIPAL DE XIQUE-XIQUE</b> <b>CNPJ Nº 13.880.257/0001-27 EDIFÍCIO JOSÉ</b> <b>PEREGRINO - PRAÇA DOM MÁXIMO, 384 -</b> <b>CENTRO, XIQUE-XIQUE - BA, 47400-000</b>	<b>LOTE 19 (dezenove) do SETOR 02 (dois)</b> da <b>QUADRA 11 (onze)</b> , localizado no Bairro Conjunto Habitacional Raul Teixeira Braga, Xique-Xique/BA, com as seguintes descrição, caracterização e confrontações: Inicia-se a descrição deste perímetro no vértice Pt0, de coordenadas N 8802039.21 m e E 749793.30 m, Datum SIRGAS 2000 com Meridiano Central -45, localizado a Rua Cinquenta e Cinco, Conjunto Habitacional Raul Teixeira Braga, deste, segue confrontando com Lote 11, com os seguintes azimute plano e distância:107°21'0.32" e 7.72 m; até o vértice Pt1, de coordenadas N 8802036.91 m e E 749800.67 m; deste, segue confrontando com Lote 18, com os seguintes azimute plano e distância:197°04'15.24" e 20.04 m; até o vértice Pt2, de coordenadas N 8802017.76 m e E 749794.79 m; deste, segue confrontando com Rua Cinquenta e Cinco, com os seguintes azimute plano e distância:296°59'41.55" e 0.94 m; até o vértice Pt3, de coordenadas N 8802018.18 m e E 749793.95 m; deste, segue confrontando com Rua Cinquenta e Cinco, com os seguintes azimute plano e distância:193°25'25.96" e 0.51 m; até o vértice Pt4, de coordenadas N 8802017.69 m e E 749793.83 m; deste, segue confrontando com Rua Cinquenta e Cinco, com os seguintes azimute plano e distância:287°17'12.17" e 7.48 m; até o vértice Pt5, de coordenadas N 8802019.91 m e E 749786.68 m; deste, segue confrontando com Lote 20, com os seguintes azimute plano e distância:18°54'26.76" e 20.41 m; até o vértice Pt0, de coordenadas N 8802039.21 m e E 749793.30 m, encerrando esta descrição. Todas as coordenadas aqui descritas estão georreferenciadas ao Sistema Geodésico Brasileiro, e encontram-se representadas no sistema UTM, referenciadas ao Meridiano Central -45, tendo como DATUM SIRGAS 2000 .Todos os azimutes e distâncias, área e perímetro foram calculados no plano de projeção UTM.	19/2021
----	---	--	---------



PREFEITURA  
**XIQUE-XIQUE**  
TRABALHO SÉRIO, FUTURO CERTO.

SECRETARIA DA  
AÇÃO SOCIAL,  
TRABALHO E RENDA

20	<b>PREFEITURA MUNICIPAL DE XIQUE-XIQUE CNPJ Nº 13.880.257/0001-27 EDIFÍCIO JOSÉ PEREGRINO - PRAÇA DOM MÁXIMO, 384 - CENTRO, XIQUE-XIQUE - BA, 47400-000</b>	<b>LOTE 20 (vinte) do SETOR 02 (dois) da QUADRA 11 (onze)</b> , localizado no Bairro Conjunto Habitacional Raul Teixeira Braga, Xique-Xique/BA, com as seguintes descrição, caracterização e confrontações: Inicia-se a descrição deste perímetro no vértice Pt0, de coordenadas N 8802041.96 m e E 749785.56 m, Datum SIRGAS 2000 com Meridiano Central -45, localizado a Rua Cinquenta e Cinco, Conjunto Habitacional Raul Teixeira Braga, deste, segue confrontando com Lote 10, com os seguintes azimute plano e distância:109°31'25.41" e 8.21 m; até o vértice Pt1, de coordenadas N 8802039.22 m e E 749793.29 m; deste, segue confrontando com Lote 19, com os seguintes azimute plano e distância:198°59'51.02" e 20.45 m; até o vértice Pt2, de coordenadas N 8802019.89 m e E 749786.64 m; deste, segue confrontando com Rua Cinquenta e Cinco, com os seguintes azimute plano e distância:291°20'47.56" e 7.85 m; até o vértice Pt3, de coordenadas N 8802022.74 m e E 749779.33 m; deste, segue confrontando com Lote 22, com os seguintes azimute plano e distância:17°57'58.49" e 20.20 m; até o vértice Pt0, de coordenadas N 8802041.96 m e E 749785.56 m, encerrando esta descrição. Todas as coordenadas aqui descritas estão georreferenciadas ao Sistema Geodésico Brasileiro, e encontram-se representadas no sistema UTM, referenciadas ao Meridiano Central -45, tendo como DATUM SIRGAS 2000 .Todos os azimutes e distâncias, área e perímetro foram calculados no plano de projeção UTM.	20/2021
----	---	--	---------



PREFEITURA  
**XIQUE-XIQUE**  
TRABALHO SÉRIO, FUTURO CERTO.

SECRETARIA DA  
AÇÃO SOCIAL,  
TRABALHO E RENDA

22	<b>PREFEITURA MUNICIPAL DE XIQUE-XIQUE</b> <b>CNPJ Nº 13.880.257/0001-27 EDIFÍCIO JOSÉ</b> <b>PEREGRINO - PRAÇA DOM MÁXIMO, 384 -</b> <b>CENTRO, XIQUE-XIQUE - BA, 47400-000</b>	<b>LOTE 21 (vinte e dois) do SETOR 02</b> <b>(dois) da QUADRA 11 (onze)</b> , localizado no Bairro Conjunto Habitacional Raul Teixeira Braga, Xique-Xique/BA, com as seguintes descrição, caracterização e confrontações: Inicia-se a descrição deste perímetro no vértice Pt0, de coordenadas N 8802044.82 m e E 749777.65 m, Datum SIRGAS 2000 com Meridiano Central -45, localizado a Rua Cinquenta e Cinco, Conjunto Habitacional Raul Teixeira Braga, deste, segue confrontando com Lote 09, com os seguintes azimute plano e distância:109°00'4.52" e 8.39 m; até o vértice Pt1, de coordenadas N 8802042.09 m e E 749785.59 m; deste, segue confrontando com Lote 20, com os seguintes azimute plano e distância:198°02'20.58" e 23.17 m; até o vértice Pt2, de coordenadas N 8802020.06 m e E 749778.41 m; deste, segue confrontando com Rua Cinquenta e Cinco, com os seguintes azimute plano e distância:287°45'0.66" e 8.19 m; até o vértice Pt3, de coordenadas N 8802022.55 m e E 749770.62 m; deste, segue confrontando com Lote 23, com os seguintes azimute plano e distância:17°31'59.25" e 23.36 m; até o vértice Pt0, de coordenadas N 8802044.82 m e E 749777.65 m, encerrando esta descrição. Todas as coordenadas aqui descritas estão georreferenciadas ao Sistema Geodésico Brasileiro, e encontram-se representadas no sistema UTM, referenciadas ao Meridiano Central -45, tendo como DATUM SIRGAS 2000 .Todos os azimutes e distâncias, área e perímetro foram calculados no plano de projeção UTM.	22/2021
----	---	---	---------





PREFEITURA  
**XIQUE-XIQUE**  
TRABALHO SÉRIO, FUTURO CERTO.

SECRETARIA DA  
AÇÃO SOCIAL,  
TRABALHO E RENDA

22	<b>PREFEITURA MUNICIPAL DE XIQUE-XIQUE CNPJ Nº 13.880.257/0001-27 EDIFÍCIO JOSÉ PEREGRINO - PRAÇA DOM MÁXIMO, 384 - CENTRO, XIQUE-XIQUE - BA, 47400-000</b>	<b>LOTE 22 (vinte e dois) do SETOR 02 (dois) da QUADRA 11 (onze)</b> , localizado no Bairro Conjunto Habitacional Raul Teixeira Braga, Xique-Xique/BA, com as seguintes descrição, caracterização e confrontações: Inicia-se a descrição deste perímetro no vértice Pt0, de coordenadas N 8802044.82 m e E 749777.65 m, Datum SIRGAS 2000 com Meridiano Central -45, localizado a Rua Cinquenta e Cinco, Conjunto Habitacional Raul Teixeira Braga, deste, segue confrontando com Lote 09, com os seguintes azimute plano e distância:109°00'4.52" e 8.39 m; até o vértice Pt1, de coordenadas N 8802042.09 m e E 749785.59 m; deste, segue confrontando com Lote 20, com os seguintes azimute plano e distância:198°02'20.58" e 23.17 m; até o vértice Pt2, de coordenadas N 8802020.06 m e E 749778.41 m; deste, segue confrontando com Rua Cinquenta e Cinco, com os seguintes azimute plano e distância:287°45'0.66" e 8.19 m; até o vértice Pt3, de coordenadas N 8802022.55 m e E 749770.62 m; deste, segue confrontando com Lote 23, com os seguintes azimute plano e distância:17°31'59.25" e 23.36 m; até o vértice Pt0, de coordenadas N 8802044.82 m e E 749777.65 m, encerrando esta descrição. Todas as coordenadas aqui descritas estão georreferenciadas ao Sistema Geodésico Brasileiro, e encontram-se representadas no sistema UTM, referenciadas ao Meridiano Central -45, tendo como DATUM SIRGAS 2000 .Todos os azimutes e distâncias, área e perímetro foram calculados no plano de projeção UTM.	22/2021
----	---	---	---------



PREFEITURA  
**XIQUE-XIQUE**  
TRABALHO SÉRIO, FUTURO CERTO.

SECRETARIA DA  
AÇÃO SOCIAL,  
TRABALHO E RENDA

23	<p><b>SINDINALVA CALDEIRA DOS SANTOS</b>, brasileira, solteira, maior, faxineira, RG nº 10.147.560-81– SSP/BA, CPF/MF nº 374.686.628-60; Filiação: Nome da Mãe: Maria Joana Caldeira dos Santos Nome do Pai: ----- Endereço: residente e domiciliada na Rua 55, nº 10, Bairro Conjunto Habitacional Raul Teixeira Braga, Xique-Xique Bahia/BA.</p>	<p><b>LOTE 23 (vinte e três) do SETOR 02 (dois) da QUADRA 11 (onze)</b>, Área: 157.33 m<sup>2</sup>, Perímetro : 56.27 m localizado no Bairro Conjunto Habitacional Raul Teixeira Braga, Xique-Xique/BA, com as seguintes descrição, caracterização e confrontações: Inicia-se a descrição deste perímetro no vértice Pt0, de coordenadas N 8802047.16 m e E 749770.21 m, Datum SIRGAS 2000 com Meridiano Central -45, localizado a Rua Cinquenta e Cinco, Conjunto Habitacional Raul Teixeira Braga, deste, segue confrontando com Lote 08, com os seguintes azimute plano e distância: 107°26'52.84" e 7.78 m; até o vértice Pt1, de coordenadas N 8802044.83 m e E 749777.64 m; deste, segue confrontando com Lote 22, com os seguintes azimute plano e distância: 197°31'5.50" e 20.40 m; até o vértice Pt2, de coordenadas N 8802025.37 m e E 749771.50 m; deste, segue confrontando com Rua Cinquenta e Cinco, com os seguintes azimute plano e distância: 286°45'14.58" e 7.62 m; até o vértice Pt3, de coordenadas N 8802027.57 m e E 749764.20 m; deste, segue confrontando com Lote 24, com os seguintes azimute plano e distância: 17°02'47.80" e 20.49 m; até o vértice Pt0, de coordenadas N 8802047.16 m e E 749770.21 m, encerrando esta descrição. Todas as coordenadas aqui descritas estão georreferenciadas ao Sistema Geodésico Brasileiro, e encontram-se representadas no sistema UTM, referenciadas ao Meridiano Central -45, tendo como DATUM SIRGAS 2000. Todos os azimutes e distâncias, área e perímetro foram calculados no plano de projeção UTM.</p>	23/2021
----	--	--	---------



PREFEITURA  
**XIQUE-XIQUE**  
TRABALHO SÉRIO, FUTURO CERTO.

SECRETARIA DA  
AÇÃO SOCIAL,  
TRABALHO E RENDA

24	<b>PREFEITURA MUNICIPAL DE XIQUE-XIQUE</b> <b>CNPJ Nº 13.880.257/0001-27 EDIFÍCIO JOSÉ PEREGRINO - PRAÇA DOM MÁXIMO, 384 - CENTRO, XIQUE-XIQUE - BA, 47400-000</b>	<b>LOTE 24 (vinte e quatro) do SETOR 02 (dois) da QUADRA 11 (onze)</b> , localizado no Bairro Conjunto Habitacional Raul Teixeira Braga, Xique-Xique/BA, com as seguintes descrição, caracterização e confrontações: Inicia-se a descrição deste perímetro no vértice Pt0, de coordenadas N 8802049.55 m e E 749762.17 m, Datum SIRGAS 2000 com Meridiano Central -45, localizado a Rua Cinquenta e Cinco, Conjunto Habitacional Raul Teixeira Braga, deste, segue confrontando com Lotes 06 e 07, com os seguintes azimute plano e distância:106°33'18.15" e 8.38 m; até o vértice Pt1, de coordenadas N 8802047.16 m e E 749770.20 m; deste, segue confrontando com Lote 23, com os seguintes azimute plano e distância:197°05'4.18" e 20.49 m; até o vértice Pt2, de coordenadas N 8802027.58 m e E 749764.18 m; deste, segue confrontando com Rua Cinquenta e Cinco, com os seguintes azimute plano e distância:288°44'4.72" e 8.40 m; até o vértice Pt3, de coordenadas N 8802030.28 m e E 749756.23 m; deste, segue confrontando com Lote 25, com os seguintes azimute plano e distância:17°09'23.49" e 20.17 m; até o vértice Pt0, de coordenadas N 8802049.55 m e E 749762.17 m, encerrando esta descrição. Todas as coordenadas aqui descritas estão georreferenciadas ao Sistema Geodésico Brasileiro, e encontram-se representadas no sistema UTM, referenciadas ao Meridiano Central -45, tendo como DATUM SIRGAS 2000 .Todos os azimutes e distâncias, área e perímetro foram calculados no plano de projeção UTM.	24/2021
----	---	---	---------



PREFEITURA  
**XIQUE-XIQUE**  
TRABALHO SÉRIO, FUTURO CERTO.

SECRETARIA DA  
AÇÃO SOCIAL,  
TRABALHO E RENDA

25	<b>PREFEITURA MUNICIPAL DE XIQUE-XIQUE</b> <b>CNPJ Nº 13.880.257/0001-27 EDIFÍCIO JOSÉ</b> <b>PEREGRINO - PRAÇA DOM MÁXIMO, 384 -</b> <b>CENTRO, XIQUE-XIQUE - BA, 47400-000</b>	<b>LOTE 25 (vinte e cinco) do SETOR 02</b> <b>(dois) da QUADRA 11 (onze)</b> , localizado no Bairro Conjunto Habitacional Raul Teixeira Braga, Xique-Xique/BA, com as seguintes descrição, caracterização e confrontações: Inicia-se a descrição deste perímetro no vértice Pt0, de coordenadas N 8802051.89 m e E 749754.58 m, Datum SIRGAS 2000 com Meridiano Central -45, localizado a Rua Cinquenta e Cinco, Conjunto Habitacional Raul Teixeira Braga, deste, segue confrontando com Lotes 05 e 06, com os seguintes azimute plano e distância:107°09'50.90" e 7.93 m; até o vértice Pt1, de coordenadas N 8802049.55 m e E 749762.16 m; deste, segue confrontando com Lote 24, com os seguintes azimute plano e distância:197°07'36.92" e 20.35 m; até o vértice Pt2, de coordenadas N 8802030.11 m e E 749756.17 m; deste, segue confrontando com Rua Cinquenta e Cinco, com os seguintes azimute plano e distância:288°52'44.15" e 8.07 m; até o vértice Pt3, de coordenadas N 8802032.72 m e E 749748.53 m; deste, segue confrontando com Lote 26, com os seguintes azimute plano e distância:17°31'0.38" e 20.10 m; até o vértice Pt0, de coordenadas N 8802051.89 m e E 749754.58 m, encerrando esta descrição. Todas as coordenadas aqui descritas estão georreferenciadas ao Sistema Geodésico Brasileiro, e encontram-se representadas no sistema UTM, referenciadas ao Meridiano Central -45, tendo como DATUM SIRGAS 2000 .Todos os azimutes e distâncias, área e perímetro foram calculados no plano de projeção UTM.	25/2021
----	---	---	---------



PREFEITURA  
**XIQUE-XIQUE**  
TRABALHO SÉRIO, FUTURO CERTO.

SECRETARIA DA  
AÇÃO SOCIAL,  
TRABALHO E RENDA

26	<p><b>ALBERTINA RODRIGUES RIBEIRO</b>, brasileira, viúva, maior, lavradora, RG nº 09.154.319-39-SSP/BA, CPF/MF nº 666.758.205-91; Filiação: Nome da Mãe: Ana Rosa Pereira de Brito Nome do Pai: Feliciano José Rodrigues Endereço: residente e domiciliada na Rua 55, nº 141, Bairro Conjunto Habitacional Raul Teixeira Braga, Xique-Xique Bahia/BA.</p>	<p><b>LOTE 26 (vinte e seis) do SETOR 02 (dois) da QUADRA 11 (onze)</b>, Área: 174.47 m<sup>2</sup>, Perímetro : 57.54 m localizado no Bairro Conjunto Habitacional Raul Teixeira Braga, Xique-Xique/BA, com as seguintes descrição, caracterização e confrontações: Inicia-se a descrição deste perímetro no vértice Pt0, de coordenadas N 8802054.86 m e E 749746.49 m, Datum SIRGAS 2000 com Meridiano Central -45, localizado a Rua Cinquenta e Cinco, Conjunto Habitacional Raul Teixeira Braga, deste, segue confrontando com Lotes 03 e 04, com os seguintes azimute plano e distância: 110°07'17.34" e 8.62 m; até o vértice Pt1, de coordenadas N 8802051.89 m e E 749754.58 m; deste, segue confrontando com Lote 25, com os seguintes azimute plano e distância: 197°38'40.29" e 19.99 m; até o vértice Pt2, de coordenadas N 8802032.85 m e E 749748.52 m; deste, segue confrontando com Rua Cinquenta e Cinco, com os seguintes azimute plano e distância: 288°48'36.75" e 8.78 m; até o vértice Pt3, de coordenadas N 8802035.68 m e E 749740.21 m; deste, segue confrontando com Lote 27, com os seguintes azimute plano e distância: 18°07'33.72" e 20.18 m; até o vértice Pt0, de coordenadas N 8802054.86 m e E 749746.49 m, encerrando esta descrição. Todas as coordenadas aqui descritas estão georreferenciadas ao Sistema Geodésico Brasileiro, e encontram-se representadas no sistema UTM, referenciadas ao Meridiano Central - 45, tendo como DATUM SIRGAS 2000. Todos os azimutes e distâncias, área e perímetro foram calculados no plano de projeção UTM.</p>	26/2021
----	---	--	---------



PREFEITURA  
**XIQUE-XIQUE**  
TRABALHO SÉRIO, FUTURO CERTO.

SECRETARIA DA  
AÇÃO SOCIAL,  
TRABALHO E RENDA

27	<b>PREFEITURA MUNICIPAL DE XIQUE-XIQUE</b> <b>CNPJ Nº 13.880.257/0001-27 EDIFÍCIO JOSÉ PEREGRINO - PRAÇA DOM MÁXIMO, 384 - CENTRO, XIQUE-XIQUE - BA, 47400-000</b>	<b>LOTE 27 (vinte e sete) do SETOR 02 (dois) da QUADRA 11 (onze)</b> , localizado no Bairro Conjunto Habitacional Raul Teixeira Braga, Xique-Xique/BA, com as seguintes descrição, caracterização e confrontações: Inicia-se a descrição deste perímetro no vértice Pt0, de coordenadas N 8802057.51 m e E 749738.31 m, Datum SIRGAS 2000 com Meridiano Central -45, localizado a Rua Cinquenta e Cinco, Conjunto Habitacional Raul Teixeira Braga, deste, segue confrontando com Lotes 02 e 03, com os seguintes azimute plano e distância:107°58'7.62" e 8.59 m; até o vértice Pt1, de coordenadas N 8802054.86 m e E 749746.48 m; deste, segue confrontando com Lote 26, com os seguintes azimute plano e distância:198°09'2.56" e 20.31 m; até o vértice Pt2, de coordenadas N 8802035.55 m e E 749740.16 m; deste, segue confrontando com Rua Cinquenta e Cinco, com os seguintes azimute plano e distância:287°17'0.84" e 8.70 m; até o vértice Pt3, de coordenadas N 8802038.14 m e E 749731.85 m; deste, segue confrontando com Lote 28, com os seguintes azimute plano e distância:18°26'39.41" e 20.42 m; até o vértice Pt0, de coordenadas N 8802057.51 m e E 749738.31 m, encerrando esta descrição. Todas as coordenadas aqui descritas estão georreferenciadas ao Sistema Geodésico Brasileiro, e encontram-se representadas no sistema UTM, referenciadas ao Meridiano Central -45, tendo como DATUM SIRGAS 2000 .Todos os azimutes e distâncias, área e perímetro foram calculados no plano de projeção UTM.	27/2021
----	---	--	---------



PREFEITURA  
**XIQUE-XIQUE**  
TRABALHO SÉRIO, FUTURO CERTO.

SECRETARIA DA  
AÇÃO SOCIAL,  
TRABALHO E RENDA

28	<b>PREFEITURA MUNICIPAL DE XIQUE-XIQUE CNPJ Nº 13.880.257/0001-27 EDIFÍCIO JOSÉ PEREGRINO - PRAÇA DOM MÁXIMO, 384 - CENTRO, XIQUE-XIQUE - BA, 47400-000</b>	<b>LOTE 28 (vinte oito) do SETOR 02 (dois) da QUADRA 11 (onze),</b> localizado no Bairro Conjunto Habitacional Raul Teixeira Braga, Xique-Xique/BA, com as seguintes descrição, caracterização e confrontações: Inicia-se a descrição deste perímetro no vértice Pt0, de coordenadas N 8802060.15 m e E 749728.89 m, Datum SIRGAS 2000 com Meridiano Central -45, localizado a Rua Cinquenta e Cinco, Conjunto Habitacional Raul Teixeira Braga, deste, segue confrontando com Lote 01, com os seguintes azimute plano e distância:107°33'54.06" e 9.77 m; até o vértice Pt1, de coordenadas N 8802057.20 m e E 749738.21 m; deste, segue confrontando com Lote 27, com os seguintes azimute plano e distância:198°30'50.46" e 20.20 m; até o vértice Pt2, de coordenadas N 8802038.05 m e E 749731.79 m; deste, segue confrontando com Rua Cinquenta e Cinco, com os seguintes azimute plano e distância:286°48'38.61" e 5.40 m; até o vértice Pt3, de coordenadas N 8802039.62 m e E 749726.62 m; deste, segue confrontando com Rua Cinquenta e Cinco, com os seguintes azimute plano e distância:16°22'28.21" e 0.36 m; até o vértice Pt4, de coordenadas N 8802039.96 m e E 749726.72 m; deste, segue confrontando com Rua Cinquenta e Cinco, com os seguintes azimute plano e distância:291°38'20.08" e 4.30 m; até o vértice Pt5, de coordenadas N 8802041.54 m e E 749722.72 m; deste, segue confrontando com Transversal 02, com os seguintes azimute plano e distância:18°21'9.71" e 19.60 m; até o vértice Pt0, de coordenadas N 8802060.15 m e E 749728.89 m, encerrando esta descrição. Todas as coordenadas aqui descritas estão georreferenciadas ao Sistema Geodésico Brasileiro, e encontram-se representadas no sistema UTM, referenciadas ao Meridiano Central -45, tendo como DATUM SIRGAS 2000 .Todos os azimutes e distâncias, área e perímetro foram calculados no plano de projeção UTM.	28/2021



PREFEITURA  
**XIQUE-XIQUE**  
TRABALHO SÉRIO, FUTURO CERTO.

SECRETARIA DA  
AÇÃO SOCIAL,  
TRABALHO E RENDA

	nacionalidade, profissão, estado civil e endereço)	regularizado	Legitimação Fundiária
1	<b>PREFEITURA MUNICIPAL DE XIQUE-XIQUE CNPJ Nº 13.880.257/0001-27 EDIFÍCIO JOSÉ PEREGRINO - PRAÇA DOM MÁXIMO, 384 - CENTRO, XIQUE-XIQUE - BA, 47400-000</b>	<b>LOTE 01 (um) do SETOR 02 (dois) da QUADRA 12 (doze)</b> , localizado no Bairro Conjunto Habitacional Raul Teixeira Braga, Xique-Xique/BA, com as seguintes descrição, caracterização e confrontações: Inicia-se a descrição deste perímetro no vértice Pt0, de coordenadas N 8802045.11 m e E 749840.36 m, Datum SIRGAS 2000 com Meridiano Central - 45, localizado a Rua Cinquenta e Quatro, Bairro Conjunto Habitacional Raul Teixeira Braga, deste, segue confrontando com Rua Cinquenta e Quatro, com os seguintes azimute plano e distância:109°05'0.04" e 6.06 m; até o vértice Pt1, de coordenadas N 8802043.13 m e E 749846.08 m; deste, segue confrontando com Lote 02, com os seguintes azimute plano e distância:198°46'51.32" e 17.85 m; até o vértice Pt2, de coordenadas N 8802026.23 m e E 749840.34 m; deste, segue confrontando com Lote 49, com os seguintes azimute plano e distância:289°11'21.80" e 6.02 m; até o vértice Pt3, de coordenadas N 8802028.21 m e E 749834.66 m; deste, segue confrontando com Transversal 03, com os seguintes azimute plano e distância:18°39'6.10" e 17.84 m; até o vértice Pt0, de coordenadas N 8802045.11 m e E 749840.36 m, encerrando esta descrição. Todas as coordenadas aqui descritas estão georreferenciadas ao Sistema Geodésico Brasileiro, e encontram-se representadas no sistema UTM, referenciadas ao Meridiano Central -45, tendo como DATUM SIRGAS 2000 .Todos os azimutes e distâncias, área e perímetro foram calculados no plano de projeção UTM.	01/2021
2	<b>FERNANDA ARAÚJO DOS SANTOS</b> , brasileira, solteira, maior, lavradora, RG nº 13.248.857-42 – SSP/BA, CPF/MF nº 048.544.555-78; Filiação: Nome da Mãe: Givaldina Rodrigues Araújo. Nome do Pai: Sebastião Rodrigues dos Santos	<b>LOTE 02( dois ) do SETOR 02 (dois) da QUADRA 12 (doze)</b> , Área: 113.70 m², Perímetro : 52.07 m localizado no Bairro Conjunto Habitacional Raul Teixeira Braga, Xique-Xique/BA, com as seguintes	02/2021





PREFEITURA  
**XIQUE-XIQUE**  
TRABALHO SÉRIO, FUTURO CERTO.

SECRETARIA DA  
AÇÃO SOCIAL,  
TRABALHO E RENDA

	<p>Endereço: residente e domiciliada na Rua 54, nº 30, Bairro Conjunto Habitacional Raul Teixeira Braga, Xique-Xique Bahia/BA.</p>	<p>descrição, caracterização e confrontações: Inicia-se a descrição deste perímetro no vértice Pt0, de coordenadas N 8802045.49 m e E 749846.89 m, Datum SIRGAS 2000 com Meridiano Central -45, localizado a Rua Cinquenta e Quatro, Bairro Conjunto Habitacional Raul Teixeira Braga, deste, segue confrontando com Rua Cinquenta e Quatro, com os seguintes azimute plano e distância:106°24'16.54" e 5.63 m; até o vértice Pt1, de coordenadas N 8802043.90 m e E 749852.29 m; deste, segue confrontando com Lote 03, com os seguintes azimute plano e distância:199°11'25.87" e 20.63 m; até o vértice Pt2, de coordenadas N 8802024.42 m e E 749845.51 m; deste, segue confrontando com Lote 49, com os seguintes azimute plano e distância:289°21'28.42" e 5.48 m; até o vértice Pt3, de coordenadas N 8802026.23 m e E 749840.34 m; deste, segue confrontando com Lote 01, com os seguintes azimute plano e distância:18°47'45.07" e 20.34 m; até o vértice Pt0, de coordenadas N 8802045.49 m e E 749846.89 m, encerrando esta descrição. Todas as coordenadas aqui descritas estão georreferenciadas ao Sistema Geodésico Brasileiro, e encontram-se representadas no sistema UTM, referenciadas ao Meridiano Central -45, tendo como DATUM SIRGAS 2000 .Todos os azimutes e distâncias, área e perímetro foram calculados no plano de projeção UTM.</p>	
3	<p><b>PREFEITURA MUNICIPAL DE XIQUE-XIQUE CNPJ Nº 13.880.257/0001-27 EDIFÍCIO JOSÉ PEREGRINO - PRAÇA DOM MÁXIMO, 384 - CENTRO, XIQUE-XIQUE - BA, 47400-000</b></p>	<p><b>LOTE 03(três) do SETOR 02 (dois) da QUADRA 12 (doze)</b>, localizado no Bairro Conjunto Habitacional Raul Teixeira Braga, Xique-Xique/BA, com as seguintes descrição, caracterização e confrontações: Inicia-se a descrição deste perímetro no vértice Pt0, de coordenadas N 8802042.88 m e E 749851.95 m, Datum</p>	03/2021



PREFEITURA  
**XIQUE-XIQUE**  
TRABALHO SÉRIO, FUTURO CERTO.

SECRETARIA DA  
AÇÃO SOCIAL,  
TRABALHO E RENDA

		<p>SIRGAS 2000 com Meridiano Central - 45, localizado a Rua Cinquenta e Quatro, Bairro Conjunto Habitacional Raul Teixeira Braga, deste, segue confrontando com Rua Cinquenta e Quatro, com os seguintes azimute plano e distância: 107°41'14.94" e 6.11 m; até o vértice Pt1, de coordenadas N 8802041.02 m e E 749857.78 m; deste, segue confrontando com Lote 04, com os seguintes azimute plano e distância: 197°36'14.29" e 21.88 m; até o vértice Pt2, de coordenadas N 8802020.16 m e E 749851.16 m; deste, segue confrontando com Lotes 46 e 49, com os seguintes azimute plano e distância: 290°21'15.09" e 6.72 m; até o vértice Pt3, de coordenadas N 8802022.50 m e E 749844.85 m; deste, segue confrontando com Lote 02, com os seguintes azimute plano e distância: 19°12'18.59" e 21.58 m; até o vértice Pt0, de coordenadas N 8802042.88 m e E 749851.95 m, encerrando esta descrição. Todas as coordenadas aqui descritas estão georreferenciadas ao Sistema Geodésico Brasileiro, e encontram-se representadas no sistema UTM, referenciadas ao Meridiano Central -45, tendo como DATUM SIRGAS 2000. Todos os azimutes e distâncias, área e perímetro foram calculados no plano de projeção UTM.</p>	
<p><b>4</b></p>	<p><b>ROBÉRIO DA SILVA SOUZA</b>, brasileiro, solteiro, maior, pescador, RG nº 14.087.649-97 – SSP/BA, CPF/MF nº 027.610.025-55; Filiação: Nome da Mãe: Joana da Silva Souza. Nome do Pai: Cicero Lopes de Souza Endereço: residente e domiciliado na Rua 54, nº 130, Bairro Conjunto Habitacional Raul Teixeira Braga, Xique-Xique Bahia/BA.</p>	<p><b>LOTE 04 (quatro) do SETOR 02 (dois) da QUADRA 12 (doze)</b>, Área: 131.71 m<sup>2</sup>, Perímetro : 56.72 m localizado no Bairro Conjunto Habitacional Raul Teixeira Braga, Xique-Xique/BA, com as seguintes descrição, caracterização e confrontações: Inicia-se a descrição deste perímetro no vértice Pt0, de coordenadas N 8802041.60 m e E 749858.00 m, Datum SIRGAS 2000 com Meridiano Central -</p>	<p>04/2021</p>



PREFEITURA  
**XIQUE-XIQUE**  
TRABALHO SÉRIO, FUTURO CERTO.

SECRETARIA DA  
AÇÃO SOCIAL,  
TRABALHO E RENDA

		<p>45, localizado a Rua Cinquenta e Quatro, Bairro Conjunto Habitacional Raul Teixeira Braga, deste, segue confrontando com Rua Cinquenta e Quatro, com os seguintes azimute plano e distância:107°27'39.52" e 5.91 m; até o vértice Pt1, de coordenadas N 8802039.82 m e E 749863.63 m; deste, segue confrontando com Lote 05, com os seguintes azimute plano e distância:197°59'17.20" e 22.54 m; até o vértice Pt2, de coordenadas N 8802018.38 m e E 749856.67 m; deste, segue confrontando com Lote 46, com os seguintes azimute plano e distância:287°55'14.68" e 5.79 m; até o vértice Pt3, de coordenadas N 8802020.16 m e E 749851.16 m; deste, segue confrontando com Lote 03, com os seguintes azimute plano e distância:17°41'33.14" e 22.50 m; até o vértice Pt0, de coordenadas N 8802041.60 m e E 749858.00 m, encerrando esta descrição. Todas as coordenadas aqui descritas estão georreferenciadas ao Sistema Geodésico Brasileiro,e encontram-se representadas no sistema UTM, referenciadas ao Meridiano Central -45, tendo como DATUM SIRGAS 2000 .Todos os azimutes e distâncias, área e perímetro foram calculados no plano de projeção UTM.</p>	
5	<p><b>PREFEITURA MUNICIPAL DE XIQUE-XIQUE</b> <b>CNPJ Nº 13.880.257/0001-27 EDIFÍCIO JOSÉ PEREGRINO - PRAÇA DOM MÁXIMO, 384 - CENTRO, XIQUE-XIQUE - BA, 47400-000</b></p>	<p><b>LOTE 05 (cinco) do SETOR 02 (dois) da QUADRA 12 (doze),</b> localizado no Bairro Conjunto Habitacional Raul Teixeira Braga, Xique-Xique/BA, com as seguintes descrição, caracterização e confrontações: Inicia-se a descrição deste perímetro no vértice Pt0, de coordenadas N 8802037.11 m e E 749862.76 m, Datum SIRGAS 2000 com Meridiano Central -45, localizado</p>	05/2021



PREFEITURA  
**XIQUE-XIQUE**  
TRABALHO SÉRIO, FUTURO CERTO.

SECRETARIA DA  
AÇÃO SOCIAL,  
TRABALHO E RENDA

		<p>a Rua Cinquenta e Quatro, Bairro Conjunto Habitacional Raul Teixeira Braga, deste, segue confrontando com Rua Cinquenta e Quatro, com os seguintes azimute plano e distância:107°50'22.95" e 4.49 m; até o vértice Pt1, de coordenadas N 8802035.74 m e E 749867.03 m; deste, segue confrontando com Lote 06, com os seguintes azimute plano e distância:197°37'57.33" e 19.67 m; até o vértice Pt2, de coordenadas N 8802016.99 m e E 749861.07 m; deste, segue confrontando com Lote 45, com os seguintes azimute plano e distância:286°09'24.47" e 0.77 m; até o vértice Pt3, de coordenadas N 8802017.21 m e E 749860.34 m; deste, segue confrontando com Lote 46, com os seguintes azimute plano e distância:287°43'13.38" e 3.84 m; até o vértice Pt4, de coordenadas N 8802018.38 m e E 749856.68 m; deste, segue confrontando com Lote 04, com os seguintes azimute plano e distância:17°59'25.51" e 19.70 m; até o vértice Pt0, de coordenadas N 8802037.11 m e E 749862.76 m, encerrando esta descrição. Todas as coordenadas aqui descritas estão georreferenciadas ao Sistema Geodésico Brasileiro,e encontram-se representadas no sistema UTM, referenciadas ao Meridiano Central - 45, tendo como DATUM SIRGAS 2000 .Todos os azimutes e distâncias, área e perímetro foram calculados no plano de projeção UTM.</p>	
6	<p><b>PREFEITURA MUNICIPAL DE XIQUE-XIQUE CNPJ Nº 13.880.257/0001-27 EDIFÍCIO JOSÉ PEREGRINO - PRAÇA DOM MÁXIMO, 384 - CENTRO, XIQUE-XIQUE - BA, 47400-000</b></p>	<p><b>LOTE 06 (seis) do SETOR 02 (dois) da QUADRA 12 (doze)</b>, localizado no Bairro Conjunto Habitacional Raul Teixeira Braga, Xique-Xique/BA, com as seguintes descrição, caracterização e confrontações: Inicia-se a descrição deste perímetro no vértice Pt0, de coordenadas N 8802037.73 m e E 749867.70 m, Datum SIRGAS 2000 com Meridiano Central -45, localizado a Rua Cinquenta e Quatro, Bairro Conjunto Habitacional Raul Teixeira Braga, deste, segue confrontando com</p>	06/2021



PREFEITURA  
**XIQUE-XIQUE**  
TRABALHO SÉRIO, FUTURO CERTO.

SECRETARIA DA  
AÇÃO SOCIAL,  
TRABALHO E RENDA

		<p>Rua Cinquenta e Quatro, com os seguintes azimute plano e distância: <math>108^{\circ}32'34.48''</math> e 8.64 m; até o vértice Pt1, de coordenadas N 8802034.98 m e E 749875.89 m; deste, segue confrontando com Lote 07, com os seguintes azimute plano e distância: <math>198^{\circ}58'1.16''</math> e 21.38 m; até o vértice Pt2, de coordenadas N 8802014.76 m e E 749868.94 m; deste, segue confrontando com Lote 45, com os seguintes azimute plano e distância: <math>285^{\circ}51'32.58''</math> e 8.18 m; até o vértice Pt3, de coordenadas N 8802016.99 m e E 749861.08 m; deste, segue confrontando com Lote 05, com os seguintes azimute plano e distância: <math>17^{\circ}42'22.79''</math> e 21.77 m; até o vértice Pt0, de coordenadas N 8802037.73 m e E 749867.70 m, encerrando esta descrição. Todas as coordenadas aqui descritas estão georreferenciadas ao Sistema Geodésico Brasileiro, e encontram-se representadas no sistema UTM, referenciadas ao Meridiano Central - 45, tendo como DATUM SIRGAS 2000. Todos os azimutes e distâncias, área e perímetro foram calculados no plano de projeção UTM.</p>	
7	<p><b>PREFEITURA MUNICIPAL DE XIQUE-XIQUE</b> CNPJ Nº 13.880.257/0001-27 EDIFÍCIO JOSÉ PEREGRINO - PRAÇA DOM MÁXIMO, 384 - CENTRO, XIQUE-XIQUE - BA, 47400-000</p>	<p><b>LOTE 07(sete) do SETOR 02 (dois) da QUADRA 12 (doze)</b>, localizado no Bairro Conjunto Habitacional Raul Teixeira Braga, Xique-Xique/BA, com as seguintes descrição, caracterização e confrontações: Inicia-se a descrição deste perímetro no vértice Pt0, de coordenadas N 8802034.95 m e E 749875.90 m, Datum SIRGAS 2000 com Meridiano Central - 45, localizado a Rua Cinquenta e Quatro, Bairro Conjunto Habitacional Raul Teixeira Braga, deste, segue confrontando com Rua Cinquenta e Quatro, com os seguintes azimute plano e distância: <math>107^{\circ}17'14.62''</math> e 10.22 m; até o vértice Pt1, de coordenadas N 8802031.91</p>	07/2021



PREFEITURA  
**XIQUE-XIQUE**  
TRABALHO SÉRIO, FUTURO CERTO.

SECRETARIA DA  
AÇÃO SOCIAL,  
TRABALHO E RENDA

		<p>m e E 749885.66 m; deste, segue confrontando com Lote 08, com os seguintes azimute plano e distância: 198°24'6.53" e 21.15 m; até o vértice Pt2, de coordenadas N 8802011.84 m e E 749878.98 m; deste, segue confrontando com Lotes 43 e 44, com os seguintes azimute plano e distância: 286°13'19.32" e 10.44 m; até o vértice Pt3, de coordenadas N 8802014.76 m e E 749868.95 m; deste, segue confrontando com Lote 06, com os seguintes azimute plano e distância: 18°58'40.31" e 21.35 m; até o vértice Pt0, de coordenadas N 8802034.95 m e E 749875.90 m, encerrando esta descrição. Todas as coordenadas aqui descritas estão georreferenciadas ao Sistema Geodésico Brasileiro, e encontram-se representadas no sistema UTM, referenciadas ao Meridiano Central -45, tendo como DATUM SIRGAS 2000. Todos os azimutes e distâncias, área e perímetro foram calculados no plano de projeção UTM.</p>	
<p><b>8</b></p>	<p><b>ZAILTO FERREIRA DOS SANTOS, brasileiro,</b> casado, maior, pescador, RG nº 07.423.471-41 SSP/BA, CPF/MF nº 996.947.275-53; Filiação: Nome da Mãe: Divina Ferreira dos Santos Nome do Pai: Evangelista Ferreira dos Santos. Endereço: residentes e domiciliados na Rua 54, nº158, Bairro Conjunto Habitacional Raul Teixeira Braga, Xique-Xique Bahia /BA. Cônjuge: <b>GENILDA FERREIRA DOS SANTOS,</b> brasileira, lavradora, RG nº 09.639.893-08 SSP/BA, CPF/MF nº 046.559.115-90, pelo regime da <b>comunhão parcial de bens, na vigência da Lei Federal nº 6.015/73.</b></p>	<p><b>LOTE 08(oito) do SETOR 02 (dois) da QUADRA 12 (doze),</b> Área: 126.67 m², Perímetro : 54.32 m localizado no Bairro Conjunto Habitacional Raul Teixeira Braga, Xique-Xique/BA, com as seguintes descrição, caracterização e confrontações: Inicia-se a descrição deste perímetro no vértice Pt0, de coordenadas N 8802031.97 m e E 749885.70 m, Datum SIRGAS 2000 com Meridiano Central -45, localizado a Rua Cinquenta e Quatro, Bairro Conjunto Habitacional Raul Teixeira Braga, deste, segue confrontando com Rua Cinquenta e Quatro, com os seguintes azimute plano e distância: 106°22'40.66" e 6.22 m; até o vértice Pt1, de coordenadas N 8802030.22 m e E 749891.67 m; deste, segue</p>	<p>08/2021</p>



PREFEITURA  
**XIQUE-XIQUE**  
TRABALHO SÉRIO, FUTURO CERTO.

SECRETARIA DA  
AÇÃO SOCIAL,  
TRABALHO E RENDA

		<p>confrontando com Lote 09, com os seguintes azimute plano e distância:199°40'31.82" e 21.12 m; até o vértice Pt2, de coordenadas N 8802010.33 m e E 749884.56 m; deste, segue confrontando com Lote 42, com os seguintes azimute plano e distância:285°12'21.20" e 5.78 m; até o vértice Pt3, de coordenadas N 8802011.84 m e E 749878.98 m; deste, segue confrontando com Lote 07, com os seguintes azimute plano e distância:18°28'3.26" e 21.22 m; até o vértice Pt0, de coordenadas N 8802031.97 m e E 749885.70 m, encerrando esta descrição. Todas as coordenadas aqui descritas estão georreferenciadas ao Sistema Geodésico Brasileiro,e encontram-se representadas no sistema UTM, referenciadas ao Meridiano Central -45, tendo como DATUM SIRGAS 2000 .Todos os azimutes e distâncias, área e perímetro foram calculados no plano de projeção UTM.</p>	
9	<p><b>PREFEITURA MUNICIPAL DE XIQUE-XIQUE CNPJ Nº 13.880.257/0001-27 EDIFÍCIO JOSÉ PEREGRINO - PRAÇA DOM MÁXIMO, 384 - CENTRO, XIQUE-XIQUE - BA, 47400-000</b></p>	<p><b>LOTE 09 (nove) do SETOR 02 (dois) da QUADRA 12 (doze),</b> localizado no Bairro Conjunto Habitacional Raul Teixeira Braga, Xique-Xique/BA, com as seguintes descrição, caracterização e confrontações: Inicia-se a descrição deste perímetro no vértice Pt0, de coordenadas N 8802030.12 m e E 749891.66 m, Datum SIRGAS 2000 com Meridiano Central -45, localizado a Rua Cinquenta e Quatro, Bairro Conjunto Habitacional Raul Teixeira Braga, deste, segue confrontando com Rua Cinquenta e Quatro, com os seguintes azimute plano e distância:108°16'39.36" e 4.52 m; até o vértice Pt1, de coordenadas N 8802028.70 m e E 749895.95 m;</p>	09/2021



PREFEITURA  
**XIQUE-XIQUE**  
TRABALHO SÉRIO, FUTURO CERTO.

SECRETARIA DA  
AÇÃO SOCIAL,  
TRABALHO E RENDA

		<p>deste, segue confrontando com Lote 10, com os seguintes azimute plano e distância:200°23'26.91" e 20.79 m; até o vértice Pt2, de coordenadas N 8802009.22 m e E 749888.71 m; deste, segue confrontando com Lote 42, com os seguintes azimute plano e distância:284°56'45.01" e 4.29 m; até o vértice Pt3, de coordenadas N 8802010.33 m e E 749884.56 m; deste, segue confrontando com Lote 08, com os seguintes azimute plano e distância:19°43'38.57" e 21.03 m; até o vértice Pt0, de coordenadas N 8802030.12 m e E 749891.66 m, encerrando esta descrição. Todas as coordenadas aqui descritas estão georreferenciadas ao Sistema Geodésico Brasileiro, e encontram-se representadas no sistema UTM, referenciadas ao Meridiano Central - 45, tendo como DATUM SIRGAS 2000 .Todos os azimutes e distâncias, área e perímetro foram calculados no plano de projeção UTM.</p>	
10	<p><b>PREFEITURA MUNICIPAL DE XIQUE-XIQUE CNPJ Nº 13.880.257/0001-27 EDIFÍCIO JOSÉ PEREGRINO - PRAÇA DOM MÁXIMO, 384 - CENTRO, XIQUE-XIQUE - BA, 47400-000</b></p>	<p><b>LOTE 10 (dez) do SETOR 02 (dois) da QUADRA 12(doze)</b>, localizado no Bairro Conjunto Habitacional Raul Teixeira Braga, Xique-Xique/BA, com as seguintes descrição, caracterização e confrontações: Inicia-se a descrição deste perímetro no vértice Pt0, de coordenadas N 8802028.35 m e E 749895.84 m, Datum SIRGAS 2000 com Meridiano Central -45, localizado a , deste, segue confrontando com Rua Cinquenta e Quatro, com os seguintes azimute plano e distância:106°45'30.97" e 9.75 m; até o vértice Pt1, de coordenadas N 8802025.53 m e E 749905.17 m; deste, segue confrontando com Lote 11, com os seguintes azimute plano e distância:198°38'55.58" e 20.65 m; até o vértice Pt2, de coordenadas N 8802005.97 m e E 749898.57 m; deste, segue confrontando com Lote 41, com os seguintes azimute plano e distância:288°14'18.76" e 10.38 m; até o vértice Pt3, de coordenadas N 8802009.22</p>	10/2021





PREFEITURA  
**XIQUE-XIQUE**  
TRABALHO SÉRIO, FUTURO CERTO.

SECRETARIA DA  
AÇÃO SOCIAL,  
TRABALHO E RENDA

		<p>m e E 749888.71 m; deste, segue confrontando com Lote 09, com os seguintes azimute plano e distância: 20°26'27.09" e 20.41 m; até o vértice Pt0, de coordenadas N 8802028.35 m e E 749895.84 m, encerrando esta descrição. Todas as coordenadas aqui descritas estão georreferenciadas ao Sistema Geodésico Brasileiro, e encontram-se representadas no sistema UTM, referenciadas ao Meridiano Central -45, tendo como DATUM SIRGAS 2000. Todos os azimutes e distâncias, área e perímetro foram calculados no plano de projeção UTM.</p>	
<p><b>11</b></p>	<p><b>EMILIA DOS SANTOS CARVALHO</b>, brasileira, viúva, maior, aposentada, RG nº 07.423.427-78 SSP/BA, CPF/MF nº 983.790.456-87; Filiação: Nome da Mãe: Ornelina dos Santos Nome do Pai: ----- Endereço: residente e domiciliada na Rua 54, nº180, Bairro Conjunto Habitacional Raul Teixeira Braga, Xique-Xique Bahia /BA.</p>	<p><b>LOTE 11 (onze) do SETOR 02 (dois) da QUADRA 12 (doze)</b>, Área: 149.85 m<sup>2</sup>, Perímetro : 55.88 m localizado no Bairro Conjunto Habitacional Raul Teixeira Braga, Xique-Xique/BA, com as seguintes descrição, caracterização e confrontações: Inicia-se a descrição deste perímetro no vértice Pt0, de coordenadas N 8802025.82 m e E 749905.30 m, Datum SIRGAS 2000 com Meridiano Central -45, localizado a Rua Cinquenta e Quatro, Bairro Conjunto Habitacional Raul Teixeira Braga, deste, segue confrontando com Rua Cinquenta e Quatro, com os seguintes azimute plano e distância: 108°13'18.41" e 7.51 m; até o vértice Pt1, de coordenadas N 8802023.47 m e E 749912.44 m; deste, segue confrontando com Lote 12, com os seguintes azimute plano e distância: 200°12'3.39" e 20.51 m; até o vértice Pt2, de coordenadas N</p>	<p>11/2021</p>



PREFEITURA  
**XIQUE-XIQUE**  
TRABALHO SÉRIO, FUTURO CERTO.

SECRETARIA DA  
AÇÃO SOCIAL,  
TRABALHO E RENDA

		<p>8802004.22 m e E 749905.35 m; deste, segue confrontando com Lote 40, com os seguintes azimute plano e distância: 285°07'43.14" e 7.00 m; até o vértice Pt3, de coordenadas N 8802006.04 m e E 749898.60 m; deste, segue confrontando com Lote 10, com os seguintes azimute plano e distância: 18°43'33.74" e 20.88 m; até o vértice Pt0, de coordenadas N 8802025.82 m e E 749905.30 m, encerrando esta descrição. Todas as coordenadas aqui descritas estão georreferenciadas ao Sistema Geodésico Brasileiro, e encontram-se representadas no sistema UTM, referenciadas ao Meridiano Central - 45, tendo como DATUM SIRGAS 2000. Todos os azimutes e distâncias, área e perímetro foram calculados no plano de projeção UTM.</p>	
12	<p><b>PREFEITURA MUNICIPAL DE XIQUE-XIQUE CNPJ Nº 13.880.257/0001-27 EDIFÍCIO JOSÉ PEREGRINO - PRAÇA DOM MÁXIMO, 384 - CENTRO, XIQUE-XIQUE - BA, 47400-000</b></p>	<p><b>LOTE 12 (doze) do SETOR 02 (dois) da QUADRA 12 (doze),</b> localizado no Bairro Conjunto Habitacional Raul Teixeira Braga, Xique-Xique/BA, com as seguintes descrição, caracterização e confrontações: Inicia-se a descrição deste perímetro no vértice Pt0, de coordenadas N 8802023.21 m e E 749912.39 m, Datum SIRGAS 2000 com Meridiano Central -45, localizado a Rua Cinquenta e Quatro, Bairro Conjunto Habitacional Raul Teixeira Braga deste, segue confrontando com Rua Cinquenta e Quatro, com os seguintes azimute plano e distância: 109°25'55.76" e 4.88 m; até o vértice Pt1, de coordenadas N 8802021.59 m e E 749916.99 m; deste, segue confrontando com Lote 14, com os seguintes azimute plano e distância: 198°36'19.83" e 20.28 m; até o vértice Pt2, de coordenadas N 8802002.37 m e E 749910.52 m; deste, segue confrontando com Lotes 37 e 38, com os seguintes azimute</p>	12/2021



PREFEITURA  
**XIQUE-XIQUE**  
TRABALHO SÉRIO, FUTURO CERTO.

SECRETARIA DA  
AÇÃO SOCIAL,  
TRABALHO E RENDA

		<p>plano e distância:289°35'39.35" e 5.48 m; até o vértice Pt3, de coordenadas N 8802004.21 m e E 749905.35 m; deste, segue confrontando com Lote 12, com os seguintes azimute plano e distância:20°19'13.40" e 20.26 m; até o vértice Pt0, de coordenadas N 8802023.21 m e E 749912.39 m, encerrando esta descrição. Todas as coordenadas aqui descritas estão georreferenciadas ao Sistema Geodésico Brasileiro, e encontram-se representadas no sistema UTM, referenciadas ao Meridiano Central - 45, tendo como DATUM SIRGAS 2000 .Todos os azimutes e distâncias, área e perímetro foram calculados no plano de projeção UTM.</p>	
13	<p><b>PREFEITURA MUNICIPAL DE XIQUE-XIQUE CNPJ Nº 13.880.257/0001-27 EDIFÍCIO JOSÉ PEREGRINO - PRAÇA DOM MÁXIMO, 384 - CENTRO, XIQUE-XIQUE - BA, 47400-000</b></p>	<p><b>LOTE 13 (treze) do SETOR 02 (dois) da QUADRA 12 (doze),</b> localizado no Bairro Conjunto Habitacional Raul Teixeira Braga, Xique-Xique/BA, com as seguintes descrição, caracterização e confrontações: Inicia-se a descrição deste perímetro no vértice Pt0, de coordenadas N 8802022.39 m e E 749917.27 m, Datum SIRGAS 2000 com Meridiano Central -45, localizado a Rua Cinquenta e Quatro, Bairro Conjunto Habitacional Raul Teixeira Braga, deste, segue confrontando com Rua Cinquenta e Quatro, com os seguintes azimute plano e distância:109°55'39.59" e 7.00 m; até o vértice Pt1, de coordenadas N 8802020.00 m e E 749923.85 m; deste, segue confrontando com Lote 14, com os seguintes azimute plano e distância:198°44'19.14" e 20.96 m; até o vértice Pt2, de coordenadas N 8802000.15 m e E 749917.12 m; deste, segue confrontando com Lotes 37 e 38, com os seguintes azimute plano e distância:288°33'39.78" e 6.95 m; até o vértice Pt3, de coordenadas N</p>	13/2021



PREFEITURA  
**XIQUE-XIQUE**  
TRABALHO SÉRIO, FUTURO CERTO.

SECRETARIA DA  
AÇÃO SOCIAL,  
TRABALHO E RENDA

		8802002.37 m e E 749910.53 m; deste, segue confrontando com Lote 12, com os seguintes azimute plano e distância: 18°37'2.32" e 21.13 m; até o vértice Pt0, de coordenadas N 8802022.39 m e E 749917.27 m, encerrando esta descrição. Todas as coordenadas aqui descritas estão georreferenciadas ao Sistema Geodésico Brasileiro, e encontram-se representadas no sistema UTM, referenciadas ao Meridiano Central - 45, tendo como DATUM SIRGAS 2000. Todos os azimutes e distâncias, área e perímetro foram calculados no plano de projeção UTM.	
14	<b>PREFEITURA MUNICIPAL DE XIQUE-XIQUE CNPJ Nº 13.880.257/0001-27 EDIFÍCIO JOSÉ PEREGRINO - PRAÇA DOM MÁXIMO, 384 - CENTRO, XIQUE-XIQUE - BA, 47400-000</b>	<b>LOTE 14(quatorze) do SETOR 02 (dois) da QUADRA 12 (doze)</b> , localizado no Bairro Conjunto Habitacional Raul Teixeira Braga, Xique-Xique/BA, com as seguintes descrição, caracterização e confrontações: Inicia-se a descrição deste perímetro no vértice Pt0, de coordenadas N 8802019.98 m e E 749923.86 m, Datum SIRGAS 2000 com Meridiano Central - 45, localizado a Rua Cinquenta e Quatro, Bairro Conjunto Habitacional Raul Teixeira Braga, deste, segue confrontando com Rua Cinquenta e Quatro, com os seguintes azimute plano e distância: 107°12'43.82" e 7.64 m; até o vértice Pt1, de coordenadas N 8802017.72 m e E 749931.17 m; deste, segue confrontando com Lote 15, com os seguintes azimute plano e distância: 197°30'7.30" e 21.07 m; até o vértice Pt2, de coordenadas N 8801997.63 m e E 749924.83 m; deste, segue confrontando com Lote 37, com os seguintes azimute plano e distância: 288°06'18.19" e 8.11 m; até o vértice Pt3, de coordenadas N 8802000.15 m e E 749917.12 m; deste, segue confrontando com Lote 13, com os seguintes azimute plano e distância: 18°47'6.96" e 20.95 m; até o vértice Pt0, de coordenadas N 8802019.98 m e E 749923.86 m, encerrando esta descrição. Todas as coordenadas aqui	14/2021



PREFEITURA  
**XIQUE-XIQUE**  
TRABALHO SÉRIO, FUTURO CERTO.

SECRETARIA DA  
AÇÃO SOCIAL,  
TRABALHO E RENDA

		descritas estão georreferenciadas ao Sistema Geodésico Brasileiro, e encontram-se representadas no sistema UTM, referenciadas ao Meridiano Central -45, tendo como DATUM SIRGAS 2000 .Todos os azimutes e distâncias, área e perímetro foram calculados no plano de projeção UTM.	
15	<p><b>JOVITA FERREIRA DOS SANTOS</b> brasileira, solteira, maior, lavradora, RG nº 11.311.768-04 SSP/BA, CPF/MF nº 028.590.125-75; Filiação: Nome da Mãe: Divina Ferreira dos Santos Nome do Pai: Evangelista Ferreira dos Santos Endereço: residente e domiciliada na Rua 54, nº220, Bairro Conjunto Habitacional Raul Teixeira Braga, Xique-Xique Bahia /BA.</p>	<p><b>LOTE 15 (quinze) do SETOR 02 (dois) da QUADRA 12 (doze)</b>, Área: 201.11 m<sup>2</sup>, Perímetro : 60.24 m localizado no Bairro Conjunto Habitacional Raul Teixeira Braga, Xique-Xique/BA, com as seguintes descrição, caracterização e confrontações: Inicia-se a descrição deste perímetro no vértice Pt0, de coordenadas N 8802016.80 m e E 749930.91 m, Datum SIRGAS 2000 com Meridiano Central -45, localizado a Rua Cinquenta e Quatro, Bairro Conjunto Habitacional Raul Teixeira Braga, deste, segue confrontando com Rua Cinquenta e Quatro, com os seguintes azimute plano e distância: 108°36'31.58" e 10.01 m; até o vértice Pt1, de coordenadas N 8802013.61 m e E 749940.40 m; deste, segue confrontando com Lote 16, com os seguintes azimute plano e distância: 197°39'49.97" e 20.17 m; até o vértice Pt2, de coordenadas N 8801994.39 m e E 749934.28 m; deste, segue confrontando com Lote 36, com os seguintes azimute plano e distância: 288°56'49.71" e 9.98 m; até o vértice Pt3, de coordenadas N 8801997.63 m e E 749924.84 m; deste, segue confrontando com Lote 14, com os seguintes azimute plano e distância: 17°35'8.04" e 20.11 m; até o vértice Pt0, de coordenadas N 8802016.80 m e E 749930.91 m, encerrando esta descrição. Todas as coordenadas aqui descritas estão georreferenciadas ao</p>	15/2021



PREFEITURA  
**XIQUE-XIQUE**  
TRABALHO SÉRIO, FUTURO CERTO.

SECRETARIA DA  
AÇÃO SOCIAL,  
TRABALHO E RENDA

		Sistema Geodésico Brasileiro, e encontram-se representadas no sistema UTM, referenciadas ao Meridiano Central -45, tendo como DATUM SIRGAS 2000 .Todos os azimutes e distâncias, área e perímetro foram calculados no plano de projeção UTM.	
16	<b>CELITA ALVES PEREIRA</b> , brasileira, solteira, maior, técnica de enfermagem, RG nº 11.607.550-35 SSP/BA, CPF/MF nº 006.070.485-30; Filiação: Nome da Mãe: Carmelita Alves Pereira Nome do Pai: Antônio Pereira Nunes. Endereço: residente e domiciliada na Rua 54, nº222, Bairro Conjunto Habitacional Raul Teixeira Braga, Xique-Xique Bahia /BA.	<b>LOTE 16 (dezesseis)</b> do <b>SETOR 02 (dois)</b> da <b>QUADRA 12 (doze)</b> , Área: 101.42 m <sup>2</sup> , Perímetro : 50.94 m localizado no Bairro Conjunto Habitacional Raul Teixeira Braga, Xique-Xique/BA, com as seguintes descrição, caracterização e confrontações: Inicia-se a descrição deste perímetro no vértice Pt0, de coordenadas N 8802013.88 m e E 749940.51 m, Datum SIRGAS 2000 com Meridiano Central -45, localizado a Rua Cinquenta e Quatro, Bairro Conjunto Habitacional Raul Teixeira Braga, deste, segue confrontando com Rua Cinquenta e Quatro, com os seguintes azimute plano e distância:107°20'21.62" e 4.76 m; até o vértice Pt1, de coordenadas N 8802012.47 m e E 749945.05 m; deste, segue confrontando com Lote 17, com os seguintes azimute plano e distância:196°34'59.25" e 20.61 m; até o vértice Pt2, de coordenadas N 8801992.72 m e E 749939.17 m; deste, segue confrontando com Lotes 35 e 36, com os seguintes azimute plano e distância:288°55'26.44" e 5.13 m; até o vértice Pt3, de coordenadas N 8801994.38 m e E 749934.31 m; deste, segue confrontando com Lote 15, com os seguintes azimute plano e distância:17°37'49.08" e 20.46 m; até o vértice Pt0, de coordenadas N 8802013.88 m e E 749940.51 m, encerrando esta descrição. Todas as coordenadas aqui descritas estão georreferenciadas ao Sistema Geodésico Brasileiro, e encontram-se representadas no sistema	16/2021



PREFEITURA  
**XIQUE-XIQUE**  
TRABALHO SÉRIO, FUTURO CERTO.

SECRETARIA DA  
AÇÃO SOCIAL,  
TRABALHO E RENDA

17	<b>PREFEITURA MUNICIPAL DE XIQUE-XIQUE CNPJ Nº 13.880.257/0001-27 EDIFÍCIO JOSÉ PEREGRINO - PRAÇA DOM MÁXIMO, 384 - CENTRO, XIQUE-XIQUE - BA, 47400-000</b>	UTM, referenciadas ao Meridiano Central -45, tendo como DATUM SIRGAS 2000 .Todos os azimutes e distâncias, área e perímetro foram calculados no plano de projeção UTM.  <b>LOTE 17 (dezessete) do SETOR 02 (dois) da QUADRA 12 (doze)</b> , localizado no Bairro Conjunto Habitacional Raul Teixeira Braga, Xique-Xique/BA, com as seguintes descrição, caracterização e confrontações: Inicia-se a descrição deste perímetro no vértice Pt0, de coordenadas N 8802012.47 m e E 749945.09 m, Datum SIRGAS 2000 com Meridiano Central -45, localizado a Rua Cinquenta e Quatro, Bairro Conjunto Habitacional Raul Teixeira Braga, deste, segue confrontando com Rua Cinquenta e Quatro, com os seguintes azimute plano e distância:109°14'0.10" e 6.12 m; até o vértice Pt1, de coordenadas N 8802010.45 m e E 749950.87 m; deste, segue confrontando com Lote 18, com os seguintes azimute plano e distância:197°35'38.72" e 20.57 m; até o vértice Pt2, de coordenadas N 8801990.84 m e E 749944.66 m; deste, segue confrontando com Lote 35, com os seguintes azimute plano e distância:288°54'43.70" e 5.79 m; até o vértice Pt3, de coordenadas N 8801992.72 m e E 749939.18 m; deste, segue confrontando com Lote 16, com os seguintes azimute plano e distância:16°39'46.35" e 20.61 m; até o vértice Pt0, de coordenadas N 8802012.47 m e E 749945.09 m, encerrando esta descrição. Todas as coordenadas aqui descritas estão georreferenciadas ao Sistema Geodésico Brasileiro, e encontram-se representadas no sistema UTM, referenciadas ao Meridiano Central -45, tendo como DATUM SIRGAS 2000 .Todos os azimutes e distâncias, área e perímetro foram calculados no plano de	17/2021
----	---	--	---------



PREFEITURA  
**XIQUE-XIQUE**  
TRABALHO SÉRIO, FUTURO CERTO.

SECRETARIA DA  
AÇÃO SOCIAL,  
TRABALHO E RENDA

18	<b>PREFEITURA MUNICIPAL DE XIQUE-XIQUE CNPJ Nº 13.880.257/0001-27 EDIFÍCIO JOSÉ PEREGRINO - PRAÇA DOM MÁXIMO, 384 - CENTRO, XIQUE-XIQUE - BA, 47400-000</b>	projeção UTM.  <b>LOTE 18 (dezoito) do SETOR 02 (dois)</b> da <b>QUADRA 12 (doze)</b> , localizado no Bairro Conjunto Habitacional Raul Teixeira Braga, Xique-Xique/BA, com as seguintes descrição, caracterização e confrontações: Inicia-se a descrição deste perímetro no vértice Pt0, de coordenadas N 8802010.26 m e E 749950.84 m, Datum SIRGAS 2000 com Meridiano Central - 45, localizado a Rua Cinquenta e Quatro, Bairro Conjunto Habitacional Raul Teixeira Braga, deste, segue confrontando com Rua Cinquenta e Quatro, com os seguintes azimute plano e distância:109°11'31.06" e 8.34 m; até o vértice Pt1, de coordenadas N 8802007.52 m e E 749958.72 m; deste, segue confrontando com Lote 19, com os seguintes azimute plano e distância:198°14'42.96" e 20.04 m; até o vértice Pt2, de coordenadas N 8801988.49 m e E 749952.44 m; deste, segue confrontando com Lote 34, com os seguintes azimute plano e distância:287°13'9.38" e 8.13 m; até o vértice Pt3, de coordenadas N 8801990.90 m e E 749944.68 m; deste, segue confrontando com Lote 17, com os seguintes azimute plano e distância:17°38'15.26" e 20.32 m; até o vértice Pt0, de coordenadas N 8802010.26 m e E 749950.84 m, encerrando esta descrição. Todas as coordenadas aqui descritas estão georreferenciadas ao Sistema Geodésico Brasileiro, e encontram-se representadas no sistema UTM, referenciadas ao Meridiano Central -45, tendo como DATUM SIRGAS 2000 .Todos os azimutes e distâncias, área e perímetro foram calculados no plano de projeção UTM.	18/2021
----	---	---	---------





PREFEITURA  
**XIQUE-XIQUE**  
TRABALHO SÉRIO, FUTURO CERTO.

SECRETARIA DA  
AÇÃO SOCIAL,  
TRABALHO E RENDA

19	<b>PREFEITURA MUNICIPAL DE XIQUE-XIQUE CNPJ Nº 13.880.257/0001-27 EDIFÍCIO JOSÉ PEREGRINO - PRAÇA DOM MÁXIMO, 384 - CENTRO, XIQUE-XIQUE - BA, 47400-000</b>	<b>LOTE 19 (dezenove) do SETOR 02 (dois) da QUADRA 12 (doze)</b> , localizado no Bairro Conjunto Habitacional Raul Teixeira Braga, Xique-Xique/BA, com as seguintes descrição, caracterização e confrontações: Inicia-se a descrição deste perímetro no vértice Pt0, de coordenadas N 8802007.49 m e E 749958.74 m, Datum SIRGAS 2000 com Meridiano Central - 45, localizado a Rua Cinquenta e Quatro, Bairro Conjunto Habitacional Raul Teixeira Braga, deste, segue confrontando com Rua Cinquenta e Quatro, com os seguintes azimute plano e distância:108°09'25.27" e 5.10 m; até o vértice Pt1, de coordenadas N 8802005.90 m e E 749963.58 m; deste, segue confrontando com Lote 20, com os seguintes azimute plano e distância:197°22'24.08" e 19.96 m; até o vértice Pt2, de coordenadas N 8801986.85 m e E 749957.62 m; deste, segue confrontando com Lotes 33 e 34, com os seguintes azimute plano e distância:287°37'53.36" e 5.43 m; até o vértice Pt3, de coordenadas N 8801988.49 m e E 749952.45 m; deste, segue confrontando com Lote 18, com os seguintes azimute plano e distância:18°19'38.44" e 20.01 m; até o vértice Pt0, de coordenadas N 8802007.49 m e E 749958.74 m, encerrando esta descrição. Todas as coordenadas aqui descritas estão georreferenciadas ao Sistema Geodésico Brasileiro, e encontram-se representadas no sistema UTM, referenciadas ao Meridiano Central -45, tendo como DATUM SIRGAS 2000 .Todos os azimutes e distâncias, área e perímetro foram calculados no plano de projeção UTM.	19/2021
----	---	--	---------



PREFEITURA  
**XIQUE-XIQUE**  
TRABALHO SÉRIO, FUTURO CERTO.

SECRETARIA DA  
AÇÃO SOCIAL,  
TRABALHO E RENDA

20	<b>PREFEITURA MUNICIPAL DE XIQUE-XIQUE CNPJ Nº 13.880.257/0001-27 EDIFÍCIO JOSÉ PEREGRINO - PRAÇA DOM MÁXIMO, 384 - CENTRO, XIQUE-XIQUE - BA, 47400-000</b>	<b>LOTE 20 (vinte) do SETOR 02 (dois) da QUADRA 12 (doze)</b> , localizado no Bairro Conjunto Habitacional Raul Teixeira Braga, Xique-Xique/BA, com as seguintes descrição, caracterização e confrontações: Inicia-se a descrição deste perímetro no vértice Pt0, de coordenadas N 8802005.85 m e E 749963.60 m, Datum SIRGAS 2000 com Meridiano Central -45, localizado a Rua Cinquenta e Quatro, Bairro Conjunto Habitacional Raul Teixeira Braga, deste, segue confrontando com Rua Cinquenta e Quatro, com os seguintes azimute plano e distância:106°44'0.79" e 4.69 m; até o vértice Pt1, de coordenadas N 8802004.50 m e E 749968.09 m; deste, segue confrontando com Lote 21, com os seguintes azimute plano e distância:197°45'26.64" e 20.01 m; até o vértice Pt2, de coordenadas N 8801985.44 m e E 749961.99 m; deste, segue confrontando com Lote 33, com os seguintes azimute plano e distância:287°52'5.86" e 4.57 m; até o vértice Pt3, de coordenadas N 8801986.85 m e E 749957.64 m; deste, segue confrontando com Lote 19, com os seguintes azimute plano e distância:17°24'54.29" e 19.92 m; até o vértice Pt0, de coordenadas N 8802005.85 m e E 749963.60 m, encerrando esta descrição. Todas as coordenadas aqui descritas estão georreferenciadas ao Sistema Geodésico Brasileiro,e encontram-se representadas no sistema UTM, referenciadas ao Meridiano Central -45, tendo como DATUM SIRGAS 2000 .Todos os azimutes e distâncias, área e perímetro foram calculados no plano de projeção UTM.	20/2021
----	---	--	---------



PREFEITURA  
**XIQUE-XIQUE**  
TRABALHO SÉRIO, FUTURO CERTO.

SECRETARIA DA  
AÇÃO SOCIAL,  
TRABALHO E RENDA

21	<p><b>JAILSON FERREIRA DOS SANTOS</b>, brasileiro, casado, maior, estudante, RG nº 20.254.435-44 SSP/BA, CPF/MF nº 073.571.215-85; Filiação: Nome da Mãe: Genilda Ferreira dos Santos Nome do Pai: Zailto Ferreira dos Santos. Endereço: residentes e domiciliados na Rua 52, nº242, Bairro Conjunto Habitacional Raul Teixeira Braga, Xique-Xique Bahia /BA. Cônjuge: <b>HEVELY MONTEIRO ARAUJO DOS SANTOS</b>, brasileira, lavradora, RG nº 23.232.489-10 SSP/BA, CPF/MF nº 487.479.308-88, pelo regime da <b>comunhão parcial de bens, na vigência da Lei Federal nº 6.015/73.</b></p>	<p><b>LOTE 21 (vinte e um) do SETOR 02 (dois) da QUADRA 12 (doze)</b>, Área: 154.99 m<sup>2</sup>, Perímetro : 55.43 m localizado no Bairro Conjunto Habitacional Raul Teixeira Braga, Xique-Xique/BA, com as seguintes descrição, caracterização e confrontações: Inicia-se a descrição deste perímetro no vértice Pt0, de coordenadas N 8802004.43 m e E 749968.07 m, Datum SIRGAS 2000 com Meridiano Central -45, localizado a Rua Cinquenta e Quatro, Bairro Conjunto Habitacional Raul Teixeira Braga, deste, segue confrontando com Rua Cinquenta e Quatro, com os seguintes azimute plano e distância:107°57'21.54" e 7.90 m; até o vértice Pt1, de coordenadas N 8802001.99 m e E 749975.59 m; deste, segue confrontando com Lote 22, com os seguintes azimute plano e distância:198°14'40.18" e 19.47 m; até o vértice Pt2, de coordenadas N 8801983.51 m e E 749969.49 m; deste, segue confrontando com Lote 31, com os seguintes azimute plano e distância:287°50'57.95" e 1.27 m; até o vértice Pt3, de coordenadas N 8801983.89 m e E 749968.29 m; deste, segue confrontando com Lote 31, com os seguintes azimute plano e distância:199°02'0.87" e 0.43 m; até o vértice Pt4, de coordenadas N 8801983.49 m e E 749968.15 m; deste, segue confrontando com Lote 32, com os seguintes azimute plano e distância:287°34'25.15" e 6.46 m; até o vértice Pt5, de coordenadas N 8801985.44 m e E 749961.99 m; deste, segue confrontando com Lote 20, com os seguintes azimute plano e distância:17°45'34.00" e 19.94 m; até o vértice Pt0, de coordenadas N 8802004.43 m e E 749968.07 m, encerrando esta descrição. Todas as coordenadas aqui descritas estão georreferenciadas ao Sistema Geodésico Brasileiro, e encontram-se representadas no sistema</p>	21/2021
----	---	--	---------



PREFEITURA  
**XIQUE-XIQUE**  
TRABALHO SÉRIO, FUTURO CERTO.

SECRETARIA DA  
AÇÃO SOCIAL,  
TRABALHO E RENDA

22	<b>PREFEITURA MUNICIPAL DE XIQUE-XIQUE CNPJ Nº 13.880.257/0001-27 EDIFÍCIO JOSÉ PEREGRINO - PRAÇA DOM MÁXIMO, 384 - CENTRO, XIQUE-XIQUE - BA, 47400-000</b>	UTM, referenciadas ao Meridiano Central -45, tendo como DATUM SIRGAS 2000 .Todos os azimutes e distâncias, área e perímetro foram calculados no plano de projeção UTM.  <b>LOTE 22 (vinte e dois) do SETOR 02 (dois) da QUADRA 12 (doze)</b> , localizado no Bairro Conjunto Habitacional Raul Teixeira Braga, Xique-Xique/BA, com as seguintes descrição, caracterização e confrontações: Inicia-se a descrição deste perímetro no vértice Pt0, de coordenadas N 8802001.98 m e E 749975.60 m, Datum SIRGAS 2000 com Meridiano Central - 45, localizado a Rua Cinquenta e Quatro, Bairro Conjunto Habitacional Raul Teixeira Braga, deste, segue confrontando com Rua Cinquenta e Quatro, com os seguintes azimute plano e distância:110°46'49.04" e 9.30 m; até o vértice Pt1, de coordenadas N 8801998.68 m e E 749984.29 m; deste, segue confrontando com Lote 23, com os seguintes azimute plano e distância:198°13'18.97" e 19.05 m; até o vértice Pt2, de coordenadas N 8801980.59 m e E 749978.34 m; deste, segue confrontando com Lote 30, com os seguintes azimute plano e distância:289°19'38.91" e 2.19 m; até o vértice Pt3, de coordenadas N 8801981.31 m e E 749976.27 m; deste, segue confrontando com Lote 31, com os seguintes azimute plano e distância:287°54'28.21" e 7.12 m; até o vértice Pt4, de coordenadas N 8801983.50 m e E 749969.50 m; deste, segue confrontando com Lote 21, com os seguintes azimute plano e distância:18°16'31.62" e 19.46 m; até o vértice Pt0, de coordenadas N 8802001.98 m e E 749975.60 m, encerrando esta descrição. Todas as coordenadas aqui descritas estão georreferenciadas ao Sistema Geodésico Brasileiro,e encontram-se representadas no sistema UTM, referenciadas ao Meridiano Central -45, tendo como DATUM SIRGAS 2000 .Todos os azimutes e distâncias, área e perímetro foram calculados no plano de projeção UTM.	22/2021
----	---	--	---------



PREFEITURA  
**XIQUE-XIQUE**  
TRABALHO SÉRIO, FUTURO CERTO.

SECRETARIA DA  
AÇÃO SOCIAL,  
TRABALHO E RENDA

23	<b>PREFEITURA MUNICIPAL DE XIQUE-XIQUE CNPJ Nº 13.880.257/0001-27 EDIFÍCIO JOSÉ PEREGRINO - PRAÇA DOM MÁXIMO, 384 - CENTRO, XIQUE-XIQUE - BA, 47400-000</b>	<b>LOTE 24 (vinte e três) do SETOR 02 (dois) da QUADRA 12 (doze)</b> , localizado no Bairro Conjunto Habitacional Raul Teixeira Braga, Xique-Xique/BA, com as seguintes descrição, caracterização e confrontações: Inicia-se a descrição deste perímetro no vértice Pt0, de coordenadas N 8801998.65 m e E 749984.30 m, Datum SIRGAS 2000 com Meridiano Central - 45, localizado a Rua Cinquenta e Quatro, Bairro Conjunto Habitacional Raul Teixeira Braga, deste, segue confrontando com Rua Cinquenta e Quatro, com os seguintes azimute plano e distância:110°04'19.47" e 6.33 m; até o vértice Pt1, de coordenadas N 8801996.48 m e E 749990.25 m; deste, segue confrontando com Lote 24, com os seguintes azimute plano e distância:199°14'15.27" e 18.97 m; até o vértice Pt2, de coordenadas N 8801978.57 m e E 749984.00 m; deste, segue confrontando com Lote 29, com os seguintes azimute plano e distância:292°16'21.71" e 1.03 m; até o vértice Pt3, de coordenadas N 8801978.96 m e E 749983.05 m; deste, segue confrontando com Lote 30, com os seguintes azimute plano e distância:289°07'22.61" e 4.97 m; até o vértice Pt4, de coordenadas N 8801980.59 m e E 749978.35 m; deste, segue confrontando com Lote 22, com os seguintes azimute plano e distância:18°13'56.93" e 19.02 m; até o vértice Pt0, de coordenadas N 8801998.65 m e E 749984.30 m, encerrando esta descrição. Todas as coordenadas aqui descritas estão georreferenciadas ao Sistema Geodésico Brasileiro, e encontram-se representadas no sistema UTM, referenciadas ao Meridiano Central -45, tendo como DATUM SIRGAS 2000 .Todos os azimutes e distâncias, área e perímetro foram calculados no plano de projeção UTM.	23/2021
----	---	---	---------



PREFEITURA  
**XIQUE-XIQUE**  
TRABALHO SÉRIO, FUTURO CERTO.

SECRETARIA DA  
AÇÃO SOCIAL,  
TRABALHO E RENDA

24	<p><b>PREFEITURA MUNICIPAL DE XIQUE-XIQUE CNPJ Nº 13.880.257/0001-27 EDIFÍCIO JOSÉ PEREGRINO - PRAÇA DOM MÁXIMO, 384 - CENTRO, XIQUE-XIQUE - BA, 47400-000</b></p>	<p><b>LOTE 24 (vinte e quatro) do SETOR 02 (dois) da QUADRA 12 (doze)</b>, localizado no Bairro Conjunto Habitacional Raul Teixeira Braga, Xique-Xique/BA, com as seguintes descrição, caracterização e confrontações: Inicia-se a descrição deste perímetro no vértice Pt0, de coordenadas N 8801994.69 m e E 749989.63 m, Datum SIRGAS 2000 com Meridiano Central -45, localizado a Rua Cinquenta e Quatro, Bairro Conjunto Habitacional Raul Teixeira Braga, deste, segue confrontando com Rua Cinquenta e Quatro, com os seguintes azimute plano e distância:110°44'48.05" e 6.13 m; até o vértice Pt1, de coordenadas N 8801992.52 m e E 749995.37 m; deste, segue confrontando com Lote 25, com os seguintes azimute plano e distância:200°19'52.47" e 17.13 m; até o vértice Pt2, de coordenadas N 8801976.46 m e E 749989.42 m; deste, segue confrontando com Lote 29, com os seguintes azimute plano e distância:291°17'1.77" e 5.82 m; até o vértice Pt3, de coordenadas N 8801978.57 m e E 749984.00 m; deste, segue confrontando com Lote 23, com os seguintes azimute plano e distância:19°15'49.52" e 17.08 m; até o vértice Pt0, de coordenadas N 8801994.69 m e E 749989.63 m, encerrando esta descrição. Todas as coordenadas aqui descritas estão georreferenciadas ao Sistema Geodésico Brasileiro,e encontram-se representadas no sistema UTM, referenciadas ao Meridiano Central - 45, tendo como DATUM SIRGAS 2000 .Todos os azimutes e distâncias, área e perímetro foram calculados no plano de projeção UTM.</p>	24/2021
25		<b>LOTE 25 (vinte e cinco) do SETOR 02</b>	25/2021



PREFEITURA  
**XIQUE-XIQUE**  
TRABALHO SÉRIO, FUTURO CERTO.

SECRETARIA DA  
AÇÃO SOCIAL,  
TRABALHO E RENDA

26	<p><b>PREFEITURA MUNICIPAL DE XIQUE-XIQUE CNPJ Nº 13.880.257/0001-27 EDIFÍCIO JOSÉ PEREGRINO - PRAÇA DOM MÁXIMO, 384 - CENTRO, XIQUE-XIQUE - BA, 47400-000</b></p> <p><b>PREFEITURA MUNICIPAL DE XIQUE-XIQUE CNPJ Nº 13.880.257/0001-27 EDIFÍCIO JOSÉ</b></p>	<p>(dois) da <b>QUADRA 12 (doze)</b>, localizado no Bairro Conjunto Habitacional Raul Teixeira Braga, Xique-Xique/BA, com as seguintes descrição, caracterização e confrontações: Inicia-se a descrição deste perímetro no vértice Pt0, de coordenadas N 8801993.32 m e E 749995.70 m, Datum SIRGAS 2000 com Meridiano Central - 45, localizado a Rua Cinquenta e Quatro, Bairro Conjunto Habitacional Raul Teixeira Braga, deste, segue confrontando com Rua Cinquenta e Quatro, com os seguintes azimute plano e distância:106°27'58.53" e 10.23 m; até o vértice Pt1, de coordenadas N 8801990.43 m e E 750005.51 m; deste, segue confrontando com Lote 26, com os seguintes azimute plano e distância:197°45'35.25" e 14.88 m; até o vértice Pt2, de coordenadas N 8801976.25 m e E 750000.97 m; deste, segue confrontando com Lote 26, com os seguintes azimute plano e distância:199°09'2.77" e 3.64 m; até o vértice Pt3, de coordenadas N 8801972.81 m e E 749999.77 m; deste, segue confrontando com Lote 28, com os seguintes azimute plano e distância:289°20'55.99" e 10.97 m; até o vértice Pt4, de coordenadas N 8801976.45 m e E 749989.43 m; deste, segue confrontando com Lote 24, com os seguintes azimute plano e distância:20°23'45.61" e 18.01 m; até o vértice Pt0, de coordenadas N 8801993.32 m e E 749995.70 m, encerrando esta descrição. Todas as coordenadas aqui descritas estão georreferenciadas ao Sistema Geodésico Brasileiro, e encontram-se representadas no sistema UTM, referenciadas ao Meridiano Central -45, tendo como DATUM SIRGAS 2000 .Todos os azimutes e distâncias, área e perímetro foram calculados no plano de projeção UTM.</p> <p><b>LOTE 26 (vinte e seis) do SETOR 02 (dois) da QUADRA 12 (doze)</b>, localizado no Bairro Conjunto Habitacional Raul</p>	26/2021
----	---	--	---------



PREFEITURA  
**XIQUE-XIQUE**  
TRABALHO SÉRIO, FUTURO CERTO.

SECRETARIA DA  
AÇÃO SOCIAL,  
TRABALHO E RENDA

27	<p><b>PEREGRINO - PRAÇA DOM MÁXIMO, 384 - CENTRO, XIQUE-XIQUE - BA, 47400-000</b></p> <p><b>PREFEITURA MUNICIPAL DE XIQUE-XIQUE CNPJ Nº 13.880.257/0001-27 EDIFÍCIO JOSÉ PEREGRINO - PRAÇA DOM MÁXIMO, 384 - CENTRO, XIQUE-XIQUE - BA, 47400-000</b></p>	<p>Teixeira Braga, Xique-Xique/BA, com as seguintes descrição, caracterização e confrontações: Inicia-se a descrição deste perímetro no vértice Pt0, de coordenadas N 8801990.46 m e E 750005.52 m, Datum SIRGAS 2000 com Meridiano Central -45, localizado a Rua Cinquenta e Quatro, Bairro Conjunto Habitacional Raul Teixeira Braga, deste, segue confrontando com Rua Cinquenta e Quatro, com os seguintes azimute plano e distância:107°18'20.32" e 47.10 m; até o vértice Pt1, de coordenadas N 8801976.45 m e E 750050.49 m; deste, segue confrontando com Lote 27, com os seguintes azimute plano e distância:203°05'42.55" e 43.40 m; até o vértice Pt2, de coordenadas N 8801936.52 m e E 750033.46 m; deste, segue confrontando com Rua Cinquenta e Cinco, com os seguintes azimute plano e distância:289°47'39.10" e 44.14 m; até o vértice Pt3, de coordenadas N 8801951.47 m e E 749991.94 m; deste, segue confrontando com Lotes 28 e 25, com os seguintes azimute plano e distância:20°13'9.49" e 24.26 m; até o vértice Pt4, de coordenadas N 8801974.24 m e E 750000.32 m; deste, segue confrontando com Lote 25, com os seguintes azimute plano e distância:17°46'41.03" e 17.04 m; até o vértice Pt0, de coordenadas N 8801990.46 m e E 750005.52 m, encerrando esta descrição. Todas as coordenadas aqui descritas estão georreferenciadas ao Sistema Geodésico Brasileiro, e encontram-se representadas no sistema UTM, referenciadas ao Meridiano Central -45, tendo como DATUM SIRGAS 2000 .Todos os azimutes e distâncias, área e perímetro foram calculados no plano de projeção UTM.</p> <p><b>LOTE 27 (vinte e sete) do SETOR 02 (dois) da QUADRA 12 (doze), localizado no Bairro Conjunto Habitacional Raul Teixeira Braga, Xique-Xique/BA, com as seguintes descrição, caracterização e confrontações: Inicia-se a descrição deste perímetro no vértice Pt0, de</b></p>	26/2021
----	--	---	---------





PREFEITURA  
**XIQUE-XIQUE**  
TRABALHO SÉRIO, FUTURO CERTO.

SECRETARIA DA  
AÇÃO SOCIAL,  
TRABALHO E RENDA

27.2	<p><b>PREFEITURA MUNICIPAL DE XIQUE-XIQUE</b> <b>CNPJ Nº 13.880.257/0001-27 EDIFÍCIO JOSÉ</b> <b>PEREGRINO - PRAÇA DOM MÁXIMO, 384 -</b> <b>CENTRO, XIQUE-XIQUE - BA, 47400-000</b></p>	<p>coordenadas N 8801976.38 m e E 750050.48 m, Datum SIRGAS 2000 com Meridiano Central -45, localizado a Rua Cinquenta e Quatro, Bairro Conjunto Habitacional Raul Teixeira Braga, deste, segue confrontando com Rua Cinquenta e Quatro, com os seguintes azimute plano e distância:107°57'12.98" e 46.26 m; até o vértice Pt1, de coordenadas N 8801962.12 m e E 750094.49 m; deste, segue confrontando com Lote 27.2, com os seguintes azimute plano e distância:201°27'10.39" e 22.52 m; até o vértice Pt2, de coordenadas N 8801941.17 m e E 750086.25 m; deste, segue confrontando com Lotes 27.2, com os seguintes azimute plano e distância:110°52'14.69" e 6.06 m; até o vértice Pt3, de coordenadas N 8801939.01 m e E 750091.92 m; deste, segue confrontando com Lote 27.3, com os seguintes azimute plano e distância:20°45'10.08" e 0.16 m; até o vértice Pt4, de coordenadas N 8801939.16 m e E 750091.98 m; deste, segue confrontando com Lote 27.3, com os seguintes azimute plano e distância:106°34'53.42" e 2.37 m; até o vértice Pt5, de coordenadas N 8801938.48 m e E 750094.25 m; deste, segue confrontando com Lote 27.4, com os seguintes azimute plano e distância:203°20'18.63" e 7.96 m; até o vértice Pt6, de coordenadas N 8801931.17 m e E 750091.09 m; deste, segue confrontando com Lote 27.4, com os seguintes azimute plano e distância:288°13'49.32" e 21.89 m; até o vértice Pt7, de coordenadas N 8801938.02 m e E 750070.30 m; deste, segue confrontando com Lote 27.4, com os seguintes azimute plano e distância:204°09'11.46" e 13.71 m; até o vértice Pt8, de coordenadas N 8801925.51 m e E 750064.70 m; deste, segue confrontando com Rua Cinquenta e Cinco, com os seguintes azimute plano e distância:288°42'5.59" e 33.13 m; até o vértice Pt9, de coordenadas N 8801936.14 m e E 750033.32 m; deste, segue confrontando com Lote 26, com os seguintes azimute plano e distância:23°05'46.07" e 43.75 m; até o vértice Pt0, de coordenadas N 8801976.38 m e E 750050.48 m, encerrando esta descrição. Todas as coordenadas aqui descritas estão georreferenciadas ao Sistema Geodésico Brasileiro, e encontram-se representadas no sistema UTM, referenciadas ao Meridiano Central -45, tendo como DATUM SIRGAS 2000. Todos os azimutes e distâncias, área e perímetro foram calculados no plano de projeção UTM.</p> <p><b>LOTE 27.2 (vinte e sete ponto dois) do SETOR 02 (dois) da QUADRA 12 (doze), localizado no Bairro Conjunto Habitacional Raul Teixeira Braga, Xique-Xique/BA, com as seguintes descrição, caracterização e confrontações: Inicia-se a</b></p>	
------	---	--	--



PREFEITURA  
**XIQUE-XIQUE**  
TRABALHO SÉRIO, FUTURO CERTO.

SECRETARIA DA  
AÇÃO SOCIAL, 27.2/2021  
TRABALHO E RENDA

27.3	<b>PREFEITURA MUNICIPAL DE XIQUE-XIQUE CNPJ Nº 13.880.257/0001-27 EDIFÍCIO JOSÉ PEREGRINO - PRAÇA DOM MÁXIMO, 384 - CENTRO, XIQUE-XIQUE - BA, 47400-000</b>	descrição deste perímetro no vértice Pt0, de coordenadas N 8801962.47 m e E 750094.63 m, Datum SIRGAS 2000 com Meridiano Central -45, localizado a Rua Cinquenta e Quatro, Bairro Conjunto Habitacional Raul Teixeira Braga, deste, segue confrontando com Rua Cinquenta e Quatro, com os seguintes azimute plano e distância:108°03'4.81" e 5.33 m; até o vértice Pt1, de coordenadas N 8801960.82 m e E 750099.70 m; deste, segue confrontando com Lote 27.3, com os seguintes azimute plano e distância:199°38'49.61" e 23.15 m; até o vértice Pt2, de coordenadas N 8801939.01 m e E 750091.92 m; deste, segue confrontando com Lote 27, com os seguintes azimute plano e distância:290°55'11.31" e 6.03 m; até o vértice Pt3, de coordenadas N 8801941.17 m e E 750086.28 m; deste, segue confrontando com Lote 27, com os seguintes azimute plano e distância:21°23'41.60" e 22.88 m; até o vértice Pt0, de coordenadas N 8801962.47 m e E 750094.63 m, encerrando esta descrição. Todas as coordenadas aqui descritas estão georreferenciadas ao Sistema Geodésico Brasileiro, e encontram-se representadas no sistema UTM, referenciadas ao Meridiano Central -45, tendo como DATUM SIRGAS 2000 .Todos os azimutes e distâncias, área e perímetro foram calculados no plano de projeção UTM.  <b>LOTE 27.3 (vinte e sete ponto três) do SETOR 02 (dois) da QUADRA 12 (doze), localizado no Bairro Conjunto Habitacional Raul Teixeira Braga, Xique-Xique/BA, com as seguintes descrição, caracterização e confrontações: Inicia-se a descrição deste perímetro no vértice Pt0, de coordenadas N 8801959.12 m e E 750099.10 m, Datum</b>	27.3/2021
------	---	---	-----------



PREFEITURA  
**XIQUE-XIQUE**  
TRABALHO SÉRIO, FUTURO CERTO.

SECRETARIA DA  
AÇÃO SOCIAL,  
TRABALHO E RENDA

27.4	<p><b>PREFEITURA MUNICIPAL DE XIQUE-XIQUE</b> <b>CNPJ Nº 13.880.257/0001-27 EDIFÍCIO JOSÉ</b> <b>PEREGRINO - PRAÇA DOM MÁXIMO, 384 -</b> <b>CENTRO, XIQUE-XIQUE - BA, 47400-000</b></p>	<p>SIRGAS 2000 com Meridiano Central -45, localizado a Rua Cinquenta e Quatro, Bairro Conjunto Habitacional Raul Teixeira Braga, deste, segue confrontando com Lote 27.2, com os seguintes azimute plano e distância: 111°23'18.33" e 0.98; até o vértice Pt1, de coordenadas N 8801958.77 m e E 750100.01 m; deste, segue confrontando com Rua Cinquenta e Quatro, com os seguintes azimute plano e distância: 17°07'44.31" e 1.65; até o vértice Pt2, de coordenadas N 8801960.34 m e E 750100.50 m; deste, segue confrontando com Rua Cinquenta e Quatro, com os seguintes azimute plano e distância: 106°59'29.98" e 41.42; até o vértice Pt3, de coordenadas N 8801948.24 m e E 750140.11 m; deste, segue confrontando com Transversal 05, com os seguintes azimute plano e distância: 198°25'35.86" e 43.41; até o vértice Pt4, de coordenadas N 8801907.06 m e E 750126.39 m; deste, segue confrontando com Rua Cinquenta e Cinco, com os seguintes azimute plano e distância: 286°22'16.84" e 42.06; até o vértice Pt5, de coordenadas N 8801918.91 m e E 750086.03 m; deste, segue confrontando com Lotes 27.4 e 27, com os seguintes azimute plano e distância: 22°49'9.20" e 21.24; até o vértice Pt6, de coordenadas N 8801938.49 m e E 750094.27 m; deste, segue confrontando com Lotes 27, com os seguintes azimute plano e distância: 286°45'58.78" e 2.39; até o vértice Pt7, de coordenadas N 8801939.18 m e E 750091.99 m; deste, segue confrontando com Lotes 27.2, com os seguintes azimute plano e distância: 19°38'25.34" e 21.17; até o vértice Pt0, de coordenadas N 8801959.12 m e E 750099.10 m, encerrando esta descrição. Todas as coordenadas aqui descritas estão georreferenciadas ao Sistema Geodésico Brasileiro, e encontram-se representadas no sistema UTM, referenciadas ao Meridiano Central -45, tendo como DATUM SIRGAS 2000. Todos os azimutes e distâncias, área e perímetro foram calculados no plano de projeção UTM.</p> <p><b>LOTE 27.4 (vinte e sete ponto quatro) do SETOR 02 (dois) da QUADRA 12 (doze),</b> localizado no Bairro Conjunto Habitacional Raul Teixeira Braga, Xique-Xique/BA, com as seguintes descrição, caracterização e confrontações: Inicia-se a descrição deste perímetro no vértice Pt0, de coordenadas N 8801938.01 m e E</p>	27.4/2021
------	---	---	-----------



PREFEITURA  
**XIQUE-XIQUE**  
TRABALHO SÉRIO, FUTURO CERTO.

SECRETARIA DA  
AÇÃO SOCIAL,  
TRABALHO E RENDA

28	<p><b>PREFEITURA MUNICIPAL DE XIQUE-XIQUE</b> <b>CNPJ Nº 13.880.257/0001-27 EDIFÍCIO JOSÉ</b> <b>PEREGRINO - PRAÇA DOM MÁXIMO, 384 -</b> <b>CENTRO, XIQUE-XIQUE - BA, 47400-000</b></p>	<p>750070.31 m, Datum SIRGAS 2000 com Meridiano Central -45, localizado a Rua Cinquenta e Cinco Bairro Conjunto Habitacional Raul Teixeira Braga, deste, segue confrontando com Lote 27, com os seguintes azimute plano e distância:204°06'10.05" e 13.68 m; até o vértice Pt1, de coordenadas N 8801925.52 m e E 750064.72 m; deste, segue confrontando com Lote 27.3, com os seguintes azimute plano e distância:107°07'3.90" e 22.30 m; até o vértice Pt2, de coordenadas N 8801918.96 m e E 750086.03 m; deste, segue confrontando com Rua Cinquenta e Cinco, com os seguintes azimute plano e distância:22°30'57.31" e 13.20 m; até o vértice Pt3, de coordenadas N 8801931.15 m e E 750091.09 m; deste, segue confrontando com Lote 27, com os seguintes azimute plano e distância:288°15'56.36" e 21.89 m; até o vértice Pt0, de coordenadas N 8801938.01 m e E 750070.31 m, encerrando esta descrição. Todas as coordenadas aqui descritas estão georreferenciadas ao Sistema Geodésico Brasileiro, e encontram-se representadas no sistema UTM, referenciadas ao Meridiano Central - 45, tendo como DATUM SIRGAS 2000 .Todos os azimutes e distâncias, área e perímetro foram calculados no plano de projeção UTM.</p> <p><b>LOTE 28 (vinte e oito) do SETOR 02 (dois) da QUADRA 12 (doze)</b>, localizado no Bairro Conjunto Habitacional Raul Teixeira Braga, Xique-Xique/BA, com as seguintes descrição, caracterização e confrontações: Inicia-se a descrição deste perímetro no vértice Pt0, de coordenadas N 8801976.42 m e E 749989.46 m, Datum SIRGAS 2000 com Meridiano Central - 45, localizado a Rua Cinquenta e Cinco, Bairro Conjunto Habitacional Raul Teixeira Braga, deste, segue confrontando</p>	28/2021
----	---	---	---------



PREFEITURA  
**XIQUE-XIQUE**  
TRABALHO SÉRIO, FUTURO CERTO.

SECRETARIA DA  
**AÇÃO SOCIAL,  
TRABALHO E RENDA**

29	<p><b>VILMACY FERREIRA DOS SANTOS</b>, brasileira, solteira, maior, lavradora, RG nº 11.607.591-03 SSP/BA, CPF/MF nº 002.812.525-80; Filiação: Nome da Mãe: Divina Ferreira dos Santos Nome do Pai: Evangelista Ferreira dos Santos. Endereço: residente e domiciliada na Rua 55, nº395, Bairro Conjunto Habitacional Raul Teixeira Braga, Xique-Xique Bahia /BA.</p>	<p>com Lote 25, com os seguintes azimute plano e distância:109°19'8.00" e 10.92 m; até o vértice Pt1, de coordenadas N 8801972.81 m e E 749999.77 m; deste, segue confrontando com Lote 26, com os seguintes azimute plano e distância:200°41'24.50" e 22.87 m; até o vértice Pt2, de coordenadas N 8801951.41 m e E 749991.69 m; deste, segue confrontando com Rua Cinquenta e Cinco, com os seguintes azimute plano e distância:290°28'2.49" e 5.61 m; até o vértice Pt3, de coordenadas N 8801953.37 m e E 749986.43 m; deste, segue confrontando com Rua Cinquenta e Cinco, com os seguintes azimute plano e distância:202°32'20.07" e 2.14 m; até o vértice Pt4, de coordenadas N 8801951.39 m e E 749985.61 m; deste, segue confrontando com Rua Cinquenta e Cinco, com os seguintes azimute plano e distância:286°06'25.56" e 5.99 m; até o vértice Pt5, de coordenadas N 8801953.06 m e E 749979.85 m; deste, segue confrontando com Lote 29, com os seguintes azimute plano e distância:22°20'46.08" e 25.26 m; até o vértice Pt0, de coordenadas N 8801976.42 m e E 749989.46 m, encerrando esta descrição. Todas as coordenadas aqui descritas estão georreferenciadas ao Sistema Geodésico Brasileiro, e encontram-se representadas no sistema UTM, referenciadas ao Meridiano Central -45, tendo como DATUM SIRGAS 2000 .Todos os azimutes e distâncias, área e perímetro foram calculados no plano de projeção UTM.</p> <p><b>LOTE 29 (vinte e nove) do SETOR 02 (dois) da QUADRA 12 (doze)</b>, Área: 177.14 m<sup>2</sup>, Perímetro : 64.64 m localizado no Bairro Conjunto Habitacional Raul Teixeira Braga, Xique-Xique/BA, com as seguintes descrição, caracterização e confrontações: Inicia-se a descrição deste perímetro no vértice Pt0, de coordenadas N 8801978.94 m e E 749983.04 m, Datum SIRGAS 2000 com Meridiano Central -45, localizado a Rua Cinquenta e Cinco, Bairro Conjunto Habitacional Raul Teixeira Braga, deste, segue confrontando com Lotes 23 e 24,</p>	29/2021
----	---	---	---------



PREFEITURA  
**XIQUE-XIQUE**  
TRABALHO SÉRIO, FUTURO CERTO.

SECRETARIA DA  
AÇÃO SOCIAL,  
TRABALHO E RENDA

<p>30</p>	<p><b>JUDITE RODRIGUES BARROZO</b>, brasileira, solteira, maior, pescadora, RG nº 13.343.197-58 SSP/BA, CPF/MF nº 026.476.765-93; Filiação: Nome da Mãe: Maria Rodrigues Barrozo Nome do Pai: ----- Endereço: residente e domiciliada na Rua 55, nº389, Bairro Conjunto Habitacional Raul Teixeira Braga, Xique-Xique Bahia /BA.</p>	<p>com os seguintes azimute plano e distância:111°27'2.09" e 6.89 m; até o vértice Pt1, de coordenadas N 8801976.42 m e E 749989.45 m; deste, segue confrontando com Lote 28, com os seguintes azimute plano e distância:202°27'58.52" e 25.28 m; até o vértice Pt2, de coordenadas N 8801953.06 m e E 749979.79 m; deste, segue confrontando com Rua Cinquenta e Cinco, com os seguintes azimute plano e distância:290°43'54.08" e 7.08 m; até o vértice Pt3, de coordenadas N 8801955.57 m e E 749973.17 m; deste, segue confrontando com Lote 30, com os seguintes azimute plano e distância:22°53'22.27" e 25.37 m; até o vértice Pt0, de coordenadas N 8801978.94 m e E 749983.04 m, encerrando esta descrição. Todas as coordenadas aqui descritas estão georreferenciadas ao Sistema Geodésico Brasileiro, e encontram-se representadas no sistema UTM, referenciadas ao Meridiano Central -45, tendo como DATUM SIRGAS 2000 .Todos os azimutes e distâncias, área e perímetro foram calculados no plano de projeção UTM.</p> <p><b>LOTE 30 (trinta) do SETOR 02 (dois) da QUADRA 12 (doze)</b>, Área: 158.50 m<sup>2</sup>, Perímetro : 60.53 m localizado no Bairro Conjunto Habitacional Raul Teixeira Braga, Xique-Xique/BA, com as seguintes descrição, caracterização e confrontações: Inicia-se a descrição deste perímetro no vértice Pt0, de coordenadas N 8801981.30 m e E 749976.28 m, Datum SIRGAS 2000 com Meridiano Central -45, localizado a Rua Cinquenta e Cinco, Bairro Conjunto Habitacional Raul Teixeira Braga, deste, segue confrontando com Lotes 22 e 23, com os seguintes azimute plano e distância:109°13'30.14" e 7.16 m; até o vértice Pt1, de coordenadas</p>	<p>30/2021</p>
-----------	--	---	----------------



PREFEITURA  
**XIQUE-XIQUE**  
TRABALHO SÉRIO, FUTURO CERTO.

SECRETARIA DA  
AÇÃO SOCIAL,  
TRABALHO E RENDA

<p>31</p>	<p><b>MARIA VIEIRA DA SILVA</b>, brasileira, solteira, maior, lavradora, RG nº 09.022.174-53 SSP/BA, CPF/MF nº 972.096.945-87; Filiação: Nome da Mãe: Joana Ribeiro da Silva Nome do Pai: Rosalvo Ribeiro da Silva. Endereço: residente e domiciliada na Rua 55, nº381, Bairro Conjunto Habitacional Raul Teixeira Braga, Xique-Xique Bahia /BA.</p>	<p>N 8801978.95 m e E 749983.03 m; deste, segue confrontando com Lote 29, com os seguintes azimute plano e distância:203°10'11.77" e 23.35 m; até o vértice Pt2, de coordenadas N 8801957.48 m e E 749973.85 m; deste, segue confrontando com Rua Cinquenta e Cinco, com os seguintes azimute plano e distância:291°40'59.77" e 6.06 m; até o vértice Pt3, de coordenadas N 8801959.72 m e E 749968.21 m; deste, segue confrontando com Lote 31, com os seguintes azimute plano e distância:21°58'33.84" e 7.98 m; até o vértice Pt4, de coordenadas N 8801967.13 m e E 749971.20 m; deste, segue confrontando com Lote 31, com os seguintes azimute plano e distância:295°35'5.23" e 0.83 m; até o vértice Pt5, de coordenadas N 8801967.48 m e E 749970.45 m; deste, segue confrontando com Lote 31, com os seguintes azimute plano e distância:22°50'59.10" e 15.00 m; até o vértice Pt0, de coordenadas N 8801981.30 m e E 749976.28 m, encerrando esta descrição. Todas as coordenadas aqui descritas estão georreferenciadas ao Sistema Geodésico Brasileiro, e encontram-se representadas no sistema UTM, referenciadas ao Meridiano Central -45, tendo como DATUM SIRGAS 2000 .Todos os azimutes e distâncias, área e perímetro foram calculados no plano de projeção UTM.</p> <p><b>LOTE 31 (trinta e um) do SETOR 02 (dois) da QUADRA 12 (doze)</b>, Área: 180.42 m<sup>2</sup>, Perímetro : 62.64 m localizado no Bairro Conjunto Habitacional Raul Teixeira Braga, Xique-Xique/BA, com as seguintes descrição, caracterização e confrontações: Inicia-se a descrição deste perímetro no vértice Pt0, de coordenadas N 8801983.89 m e E 749968.29 m, Datum SIRGAS 2000 com Meridiano Central -45, localizado a Rua Cinquenta e Cinco, Bairro Conjunto Habitacional Raul Teixeira Braga, deste, segue confrontando com Lotes 21 e 22, com os seguintes azimute plano e distância:107°55'37.88" e 8.38 m; até o vértice Pt1, de coordenadas N 8801981.31 m e E 749976.26 m; deste, segue</p>	<p>31/2021</p>
-----------	--	---	----------------



PREFEITURA  
**XIQUE-XIQUE**  
TRABALHO SÉRIO, FUTURO CERTO.

SECRETARIA DA  
AÇÃO SOCIAL,  
TRABALHO E RENDA

<p>32</p>	<p><b>ADELAIDO VITOR DE SOUZA</b>, brasileiro, solteiro, maior, profissão: -----, RG nº 13.077.818-45 SSP/BA, CPF/MF nº 033.041.275-26; Filiação: Nome da Mãe: Maria dos Santos de Jesus Nome do Pai: Januário Vitor de Souza. Endereço: residente e domiciliado na Rua 55, nº373, Bairro Conjunto Habitacional Raul Teixeira Braga, Xique-Xique Bahia /BA.</p>	<p>confrontando com Lote 30, com os seguintes azimute plano e distância:202°54'39.77" e 15.03 m; até o vértice Pt2, de coordenadas N 8801967.47 m e E 749970.41 m; deste, segue confrontando com Lote 30, com os seguintes azimute plano e distância:114°39'28.44" e 0.84 m; até o vértice Pt3, de coordenadas N 8801967.11 m e E 749971.18 m; deste, segue confrontando com Lote 30, com os seguintes azimute plano e distância:201°57'31.57" e 7.81 m; até o vértice Pt4, de coordenadas N 8801959.87 m e E 749968.26 m; deste, segue confrontando com Rua Cinquenta e Cinco, com os seguintes azimute plano e distância:288°33'3.37" e 7.72 m; até o vértice Pt5, de coordenadas N 8801962.32 m e E 749960.94 m; deste, segue confrontando com Lote 32, com os seguintes azimute plano e distância:18°49'25.73" e 22.78 m; até o vértice Pt0, de coordenadas N 8801983.89 m e E 749968.29 m, encerrando esta descrição. Todas as coordenadas aqui descritas estão georreferenciadas ao Sistema Geodésico Brasileiro, e encontram-se representadas no sistema UTM, referenciadas ao Meridiano Central -45, tendo como DATUM SIRGAS 2000 .Todos os azimutes e distâncias, área e perímetro foram calculados no plano de projeção UTM.</p> <p><b>LOTE 32 (trinta e dois) do SETOR 02 (dois) da QUADRA 12 (doze)</b>, Área: 161.29 m<sup>2</sup>, Perímetro : 63.09 m localizado no Bairro Conjunto Habitacional Raul Teixeira Braga, Xique-Xique/BA, com as seguintes descrição, caracterização e confrontações: Inicia-se a descrição deste perímetro no vértice Pt0, de coordenadas N 8801985.47 m e E 749961.87 m, Datum SIRGAS 2000 com Meridiano Central -45, localizado a Rua Cinquenta e Cinco, Bairro Conjunto Habitacional Raul Teixeira Braga, deste, segue confrontando com Lote 21, com os seguintes azimute plano e distância:107°43'34.70" e 6.57 m; até o vértice Pt1, de coordenadas N 8801983.48 m e E 749968.13 m; deste, segue confrontando com Lote 31, com os seguintes azimute plano e</p>	<p>32/2021</p>
-----------	---	--	----------------





PREFEITURA  
**XIQUE-XIQUE**  
TRABALHO SÉRIO, FUTURO CERTO.

SECRETARIA DA  
AÇÃO SOCIAL,  
TRABALHO E RENDA

33	<p><b>DIVINA FERREIRA DOS SANTOS</b>, brasileira, viúva, maior, lavradora, RG nº 07.798.346-74 SSP/BA, CPF/MF nº 026.635.825-06; Filiação: Nome da Mãe: Durvalina Ferreira da Silva Nome do Pai: José Luiz da Silva. Endereço: residente e domiciliada na Rua 55, nº371, Bairro Conjunto Habitacional Raul Teixeira Braga, Xique-Xique Bahia /BA.</p>	<p>distância:198°55'21.31" e 25.03 m; até o vértice Pt2, de coordenadas N 8801959.80 m e E 749960.01 m; deste, segue confrontando com Rua Cinquenta e Cinco, com os seguintes azimute plano e distância:285°45'47.89" e 6.27 m; até o vértice Pt3, de coordenadas N 8801961.50 m e E 749953.97 m; deste, segue confrontando com Lote 33, com os seguintes azimute plano e distância:18°14'16.88" e 25.24 m; até o vértice Pt0, de coordenadas N 8801985.47 m e E 749961.87 m, encerrando esta descrição. Todas as coordenadas aqui descritas estão georreferenciadas ao Sistema Geodésico Brasileiro, e encontram-se representadas no sistema UTM, referenciadas ao Meridiano Central -45, tendo como DATUM SIRGAS 2000 .Todos os azimutes e distâncias, área e perímetro foram calculados no plano de projeção UTM.</p> <p><b>LOTE 33 (trinta e três) do SETOR 02 (dois) da QUADRA 12 (doze)</b>, Área: 229.68 m<sup>2</sup>, Perímetro : 68.65 m localizado no Bairro Conjunto Habitacional Raul Teixeira Braga, Xique-Xique/BA, com as seguintes descrição, caracterização e confrontações: Inicia-se a descrição deste perímetro no vértice Pt0, de coordenadas N 8801988.12 m e E 749953.61 m, Datum SIRGAS 2000 com Meridiano Central -45, localizado a Rua Cinquenta e Cinco, Bairro Conjunto Habitacional Raul Teixeira Braga, deste, segue confrontando com Lotes 19 e 20, com os seguintes azimute plano e distância:107°45'31.13" e 8.67 m; até o vértice Pt1, de coordenadas N 8801985.48 m e E 749961.87 m; deste, segue confrontando com Lote 32, com os seguintes azimute plano e distância:198°32'50.58" e 25.28 m; até o vértice Pt2, de coordenadas N 8801961.50</p>	33/2021
----	---	--	---------



PREFEITURA  
**XIQUE-XIQUE**  
TRABALHO SÉRIO, FUTURO CERTO.

SECRETARIA DA  
AÇÃO SOCIAL,  
TRABALHO E RENDA

34	<p><b>PREFEITURA MUNICIPAL DE XIQUE-XIQUE</b> <b>CNPJ Nº 13.880.257/0001-27 EDIFÍCIO JOSÉ</b> <b>PEREGRINO - PRAÇA DOM MÁXIMO, 384 -</b> <b>CENTRO, XIQUE-XIQUE - BA, 47400-000</b></p>	<p>m e E 749953.83 m; deste, segue confrontando com Rua Cinquenta e Cinco, com os seguintes azimute plano e distância:288°51'53.99" e 9.41 m; até o vértice Pt3, de coordenadas N 8801964.55 m e E 749944.92 m; deste, segue confrontando com Lote 34, com os seguintes azimute plano e distância:20°14'39.17" e 25.12 m; até o vértice Pt0, de coordenadas N 8801988.12 m e E 749953.61 m, encerrando esta descrição. Todas as coordenadas aqui descritas estão georreferenciadas ao Sistema Geodésico Brasileiro, e encontram-se representadas no sistema UTM, referenciadas ao Meridiano Central -45, tendo como DATUM SIRGAS 2000 .Todos os azimutes e distâncias, área e perímetro foram calculados no plano de projeção UTM.</p> <p><b>LOTE 34 (trinta e quatro) do SETOR 02 (dois) da QUADRA 12 (doze)</b>, localizado no Bairro Conjunto Habitacional Raul Teixeira Braga, Xique-Xique/BA, com as seguintes descrição, caracterização e confrontações: Inicia-se a descrição deste perímetro no vértice Pt0, de coordenadas N 8801990.90 m e E 749944.68 m, Datum SIRGAS 2000 com Meridiano Central -45, localizado a Rua Cinquenta e Cinco, Bairro Conjunto Habitacional Raul Teixeira Braga, deste, segue confrontando com Lotes 18 e 19, com os seguintes azimute plano e distância:107°14'58.03" e 9.35 m; até o vértice Pt1, de coordenadas N 8801988.12 m e E 749953.61 m; deste, segue confrontando com Lote 33, com os seguintes azimute plano e distância:200°19'51.55" e 24.82 m; até o vértice Pt2, de coordenadas N 8801964.85 m e E 749944.99 m; deste, segue confrontando com Rua Cinquenta e Cinco, com os seguintes azimute plano e distância:287°47'18.55" e 8.44 m; até o</p>	34/2021
----	---	---	---------



PREFEITURA  
**XIQUE-XIQUE**  
TRABALHO SÉRIO, FUTURO CERTO.

SECRETARIA DA  
AÇÃO SOCIAL,  
TRABALHO E RENDA

35	<p><b>LEONILSON RIBEIRO ARAUJO</b>, brasileira, casado, maior, lavrador, RG nº 11.317.371-72 SSP/BA, CPF/MF nº 020.000.955-93; Filiação: Nome da Mãe: Maria da Gloria Marcelina Ribeiro Nome do Pai: José Alves de Araújo. Endereço: residentes e domiciliados na Rua 55, nº347, Bairro Conjunto Habitacional Raul Teixeira Braga, Xique-Xique Bahia /BA. Cônjuge: <b>ADRIANA BATISTA MIRANDA</b>, brasileira, lavradora, RG nº 13.668.487-48 SSP/BA, CPF/MF nº 019.205.785-52, pelo regime da <b>comunhão parcial de bens, na vigência da Lei Federal nº 6.015/73.</b></p>	<p>vértice Pt3, de coordenadas N 8801967.43 m e E 749936.95 m; deste, segue confrontando com Lote 35, com os seguintes azimute plano e distância:18°13'59.88" e 24.71 m; até o vértice Pt0, de coordenadas N 8801990.90 m e E 749944.68 m, encerrando esta descrição. Todas as coordenadas aqui descritas estão georreferenciadas ao Sistema Geodésico Brasileiro, e encontram-se representadas no sistema UTM, referenciadas ao Meridiano Central -45, tendo como DATUM SIRGAS 2000 .Todos os azimutes e distâncias, área e perímetro foram calculados no plano de projeção UTM.</p> <p><b>LOTE 35 (trinta e cinco) do SETOR 02 (dois) da QUADRA 12 (doze)</b>, Área: 217.63 m<sup>2</sup>, Perímetro : 66.09 m localizado no Bairro Conjunto Habitacional Raul Teixeira Braga, Xique-Xique/BA, com as seguintes descrição, caracterização e confrontações: Inicia-se a descrição deste perímetro no vértice Pt0, de coordenadas N 8801993.73 m e E 749936.17 m, Datum SIRGAS 2000 com Meridiano Central -45, localizado a Rua Cinquenta e Cinco, Bairro Conjunto Habitacional Raul Teixeira Braga, deste, segue confrontando com Lotes 16 e 17, com os seguintes azimute plano e distância:108°50'20.39" e 8.96 m; até o vértice Pt1, de coordenadas N 8801990.84 m e E 749944.65 m; deste, segue confrontando com Lote 34, com os seguintes azimute plano e distância:198°20'34.32" e 24.06 m; até o vértice Pt2, de coordenadas N 8801967.99 m e E 749937.08 m; deste, segue confrontando com Rua Cinquenta e Cinco, com os seguintes azimute plano e distância:289°38'49.63" e 9.04 m; até o</p>	35/2021
----	---	---	---------



PREFEITURA  
**XIQUE-XIQUE**  
TRABALHO SÉRIO, FUTURO CERTO.

SECRETARIA DA  
AÇÃO SOCIAL,  
TRABALHO E RENDA

<p>36</p>	<p><b>GISLANE SANTANA PIRES</b>, brasileira, solteira, maior, vendedora, RG nº 39.172.338-8 SSP/SP, CPF/MF nº 073.484.695-90; Filiação: Nome da Mãe: Gislene Santana Nome do Pai: José da Rocha Pires. Endereço: residente e domiciliada na Rua 55, nº348, Bairro Conjunto Habitacional Raul Teixeira Braga, Xique-Xique Bahia /BA.</p>	<p>vértice Pt3, de coordenadas N 8801971.03 m e E 749928.56 m; deste, segue confrontando com Lote 36, com os seguintes azimute plano e distância:18°31'17.49" e 23.94 m; até o vértice Pt0, de coordenadas N 8801993.73 m e E 749936.17 m, encerrando esta descrição. Todas as coordenadas aqui descritas estão georreferenciadas ao Sistema Geodésico Brasileiro, e encontram-se representadas no sistema UTM, referenciadas ao Meridiano Central -45, tendo como DATUM SIRGAS 2000 .Todos os azimutes e distâncias, área e perímetro foram calculados no plano de projeção UTM.</p> <p><b>LOTE 36 (trinta e seis) do SETOR 02 (dois) da QUADRA 12 (doze)</b>, Área: 286.21 m<sup>2</sup>, Perímetro : 71.99 m localizado no Bairro Conjunto Habitacional Raul Teixeira Braga, Xique-Xique/BA, com as seguintes descrição, caracterização e confrontações: Inicia-se a descrição deste perímetro no vértice Pt0, de coordenadas N 8801997.65 m e E 749924.75 m, Datum SIRGAS 2000 com Meridiano Central -45, localizado a Rua Cinquenta e Cinco, Bairro Conjunto Habitacional Raul Teixeira Braga, deste, segue confrontando com Lotes 15 e 16, com os seguintes azimute plano e distância:108°56'56.91" e 12.06 m; até o vértice Pt1, de coordenadas N 8801993.73 m e E 749936.15 m; deste, segue confrontando com Lote 35, com os seguintes azimute plano e distância:198°39'15.85" e 24.13 m; até o vértice Pt2, de coordenadas N 8801970.87 m e E 749928.43 m; deste, segue confrontando com Rua Cinquenta e Cinco, com os seguintes azimute plano e distância:288°08'45.66" e 11.76 m; até o vértice Pt3, de coordenadas N 8801974.53 m e E 749917.26 m; deste, segue</p>	<p>36/2021</p>
-----------	---	---	----------------



PREFEITURA  
**XIQUE-XIQUE**  
TRABALHO SÉRIO, FUTURO CERTO.

SECRETARIA DA  
AÇÃO SOCIAL,  
TRABALHO E RENDA

37	<p><b>PREFEITURA MUNICIPAL DE XIQUE-XIQUE CNPJ Nº 13.880.257/0001-27 EDIFÍCIO JOSÉ PEREGRINO - PRAÇA DOM MÁXIMO, 384 - CENTRO, XIQUE-XIQUE - BA, 47400-000</b></p>	<p>confrontando com Lote 37, com os seguintes azimute plano e distância:17°56'47.01" e 24.30 m; até o vértice Pt0, de coordenadas N 8801997.65 m e E 749924.75 m, encerrando esta descrição. Todas as coordenadas aqui descritas estão georreferenciadas ao Sistema Geodésico Brasileiro, e encontram-se representadas no sistema UTM, referenciadas ao Meridiano Central -45, tendo como DATUM SIRGAS 2000 .Todos os azimutes e distâncias, área e perímetro foram calculados no plano de projeção UTM.</p> <p><b>LOTE 37 (trinta e sete) do SETOR 02 (dois) da QUADRA 12 (doze)</b>, localizado no Bairro Conjunto Habitacional Raul Teixeira Braga, Xique-Xique/BA, com as seguintes descrição, caracterização e confrontações: Inicia-se a descrição deste perímetro no vértice Pt0, de coordenadas N 8802000.84 m e E 749915.01 m, Datum SIRGAS 2000 com Meridiano Central - 45, localizado a Rua Cinquenta e Cinco, Bairro Conjunto Habitacional Raul Teixeira Braga, deste, segue confrontando com Lotes 13 e 14, com os seguintes azimute plano e distância:108°09'5.21" e 10.23 m; até o vértice Pt1, de coordenadas N 8801997.66 m e E 749924.73 m; deste, segue confrontando com Lote 36, com os seguintes azimute plano e distância:197°59'7.64" e 24.16 m; até o vértice Pt2, de coordenadas N 8801974.68 m e E 749917.27 m; deste, segue confrontando com Rua Cinquenta e Cinco, com os seguintes azimute plano e distância:291°45'15.87" e 9.79 m; até o vértice Pt3, de coordenadas N 8801978.31 m e E 749908.17 m; deste, segue confrontando com Lote 38, com os seguintes azimute plano e distância:16°52'58.30" e 23.55 m; até o vértice Pt0, de coordenadas N 8802000.84 m e E 749915.01 m, encerrando esta</p>	37/2021
----	--	---	---------



PREFEITURA  
**XIQUE-XIQUE**  
TRABALHO SÉRIO, FUTURO CERTO.

SECRETARIA DA  
AÇÃO SOCIAL,  
TRABALHO E RENDA

38

**ANDREIA AGUSTINHO DOS REIS DOS SANTOS**, brasileira, casada, maior, pescadora, RG nº 12.648.486-41 SSP/BA, CPF/MF nº 042.294.615-00;  
Filiação: Nome da Mãe: Maria Madalena Nunes Rodrigues  
Nome do Pai: Pedro Agostinho dos Reis.  
Endereço: residentes e domiciliados na Rua 55, nº325, Bairro Conjunto Habitacional Raul Teixeira Braga, Xique-Xique Bahia /BA.  
Cônjuge: **JOSE HONÓRIO DOS SANTOS FILHO**, brasileiro, pescador, RG nº 21.765.723-00 SSP/BA, CPF/MF nº 042.406.795-16, pelo regime de **comunhão parcial de bens, na vigência da Lei Federal nº 6.015/73.**

descrição. Todas as coordenadas aqui descritas estão georreferenciadas ao Sistema Geodésico Brasileiro, e encontram-se representadas no sistema UTM, referenciadas ao Meridiano Central -45, tendo como DATUM SIRGAS 2000. Todos os azimutes e distâncias, área e perímetro foram calculados no plano de projeção UTM.

**LOTE 38 (trinta e oito) do SETOR 02 (dois) da QUADRA 12 (doze)**, Área: 226.04 m<sup>2</sup>, Perímetro : 64.54 m localizado no Bairro Conjunto Habitacional Raul Teixeira Braga, Xique-Xique/BA, com as seguintes descrição, caracterização e confrontações: Inicia-se a descrição deste perímetro no vértice Pt0, de coordenadas N 8802004.23 m e E 749905.30 m, Datum SIRGAS 2000 com Meridiano Central -45, localizado a Rua Cinquenta e Cinco, Bairro Conjunto Habitacional Raul Teixeira Braga, deste, segue confrontando com Lote 12, com os seguintes azimute plano e distância: 109°39'14.84" e 5.55 m; até o vértice Pt1, de coordenadas N 8802002.36 m e E 749910.52 m; deste, segue confrontando com Lote 13, com os seguintes azimute plano e distância: 108°39'47.71" e 4.74 m; até o vértice Pt2, de coordenadas N 8802000.84 m e E 749915.01 m; deste, segue confrontando com Lote 37, com os seguintes azimute plano e distância: 196°54'1.28" e 21.71 m; até o vértice Pt3, de coordenadas N 8801980.07 m e E 749908.70 m; deste, segue confrontando com Rua Cinquenta e Cinco, com os seguintes azimute plano e distância: 286°16'19.94" e 10.27 m; até o vértice Pt4, de coordenadas N 8801982.95

38/2021



PREFEITURA  
**XIQUE-XIQUE**  
TRABALHO SÉRIO, FUTURO CERTO.

SECRETARIA DA  
AÇÃO SOCIAL,  
TRABALHO E RENDA

40	<p><b>BELAMI DA ROCHA PIRES</b>, brasileira, solteira, maior, aposentada, RG nº 05.560.741-14 SSP/BA, CPF/MF nº 498.340.965-34; Filiação: Nome da Mãe: Elizia Alves de Carvalho Nome do Pai: José da Rocha Pires. Endereço: residente e domiciliada na Rua 55, nº297, Bairro Conjunto Habitacional Raul Teixeira Braga, Xique-Xique Bahia /BA.</p>	<p>m e E 749898.84 m; deste, segue confrontando com Lote 40, com os seguintes azimute plano e distância:16°52'2.42" e 22.23 m; até o vértice Pt0, de coordenadas N 8802004.23 m e E 749905.30 m, encerrando esta descrição. Todas as coordenadas aqui descritas estão georreferenciadas ao Sistema Geodésico Brasileiro, e encontram-se representadas no sistema UTM, referenciadas ao Meridiano Central -45, tendo como DATUM SIRGAS 2000 .Todos os azimutes e distâncias, área e perímetro foram calculados no plano de projeção UTM.</p> <p><b>LOTE 40 (quarenta) do SETOR 02 (dois) da QUADRA 12 (doze)</b>, Área: 170.68 m<sup>2</sup>, Perímetro : 62.23 m localizado no Bairro Conjunto Habitacional Raul Teixeira Braga, Xique-Xique/BA, com as seguintes descrição, caracterização e confrontações: Inicia-se a descrição deste perímetro no vértice Pt0, de coordenadas N 8802006.03 m e E 749898.60 m, Datum SIRGAS 2000 com Meridiano Central -45, localizado a Rua Cinquenta e Cinco, Bairro Conjunto Habitacional Raul Teixeira Braga, deste, segue confrontando com Lote 11, com os seguintes azimute plano e distância:105°09'13.92" e 6.93 m; até o vértice Pt1, de coordenadas N 8802004.22 m e E 749905.29 m; deste, segue confrontando com Lote 38, com os seguintes azimute plano e distância:197°00'55.28" e 24.26 m; até o vértice Pt2, de coordenadas N 8801981.02 m e E 749898.19 m; deste, segue confrontando com Rua Cinquenta e Cinco, com os seguintes azimute plano e distância:289°12'18.62" e 7.27 m; até o vértice Pt3, de coordenadas N 8801983.41 m e E 749891.33 m; deste, segue confrontando com Lote 41, com os seguintes azimute plano e distância:17°49'6.43" e 23.76 m; até o vértice Pt0, de coordenadas N 8802006.03 m e E 749898.60 m, encerrando esta descrição. Todas as coordenadas aqui</p>	40/2021
----	--	---	---------



PREFEITURA  
**XIQUE-XIQUE**  
TRABALHO SÉRIO, FUTURO CERTO.

SECRETARIA DA  
AÇÃO SOCIAL,  
TRABALHO E RENDA

41	<p><b>PREFEITURA MUNICIPAL DE XIQUE-XIQUE</b> <b>CNPJ Nº 13.880.257/0001-27 EDIFÍCIO JOSÉ</b> <b>PEREGRINO - PRAÇA DOM MÁXIMO, 384 -</b> <b>CENTRO, XIQUE-XIQUE - BA, 47400-000</b></p>	<p>descritas estão georreferenciadas ao Sistema Geodésico Brasileiro, e encontram-se representadas no sistema UTM, referenciadas ao Meridiano Central -45, tendo como DATUM SIRGAS 2000 .Todos os azimutes e distâncias, área e perímetro foram calculados no plano de projeção UTM.</p> <p><b>LOTE 41 (quarenta e um) do SETOR 02 (dois) da QUADRA 12 (doze)</b>, localizado no Bairro Conjunto Habitacional Raul Teixeira Braga, Xique-Xique/BA, com as seguintes descrição, caracterização e confrontações: Inicia-se a descrição deste perímetro no vértice Pt0, de coordenadas N 8802009.23 m e E 749888.66 m, Datum SIRGAS 2000 com Meridiano Central -45, localizado a Rua Cinquenta e Cinco, Bairro Conjunto Habitacional Raul Teixeira Braga, deste, segue confrontando com Lote 10, com os seguintes azimute plano e distância:108°14'19.38" e 10.43 m; até o vértice Pt1, de coordenadas N 8802005.96 m e E 749898.57 m; deste, segue confrontando com Lote 40, com os seguintes azimute plano e distância:197°53'41.10" e 23.84 m; até o vértice Pt2, de coordenadas N 8801983.28 m e E 749891.24 m; deste, segue confrontando com Rua Cinquenta e Cinco, com os seguintes azimute plano e distância:287°54'41.24" e 11.41 m; até o vértice Pt3, de coordenadas N 8801986.79 m e E 749880.39 m; deste, segue confrontando com Lote 42, com os seguintes azimute plano e distância:20°13'43.05" e 23.91 m; até</p>	41/2021
----	---	---	---------





PREFEITURA  
**XIQUE-XIQUE**  
TRABALHO SÉRIO, FUTURO CERTO.

SECRETARIA DA  
AÇÃO SOCIAL,  
TRABALHO E RENDA

42	<p><b>PREFEITURA MUNICIPAL DE XIQUE-XIQUE CNPJ Nº 13.880.257/0001-27 EDIFÍCIO JOSÉ PEREGRINO - PRAÇA DOM MÁXIMO, 384 - CENTRO, XIQUE-XIQUE - BA, 47400-000</b></p>	<p>o vértice Pt0, de coordenadas N 8802009.23 m e E 749888.66 m, encerrando esta descrição. Todas as coordenadas aqui descritas estão georreferenciadas ao Sistema Geodésico Brasileiro, e encontram-se representadas no sistema UTM, referenciadas ao Meridiano Central - 45, tendo como DATUM SIRGAS 2000. Todos os azimutes e distâncias, área e perímetro foram calculados no plano de projeção UTM.</p> <p><b>LOTE 42 (quarenta e três) do SETOR 02 (dois) da QUADRA 12 (doze)</b>, localizado no Bairro Conjunto Habitacional Raul Teixeira Braga, Xique-Xique/BA, com as seguintes descrição, caracterização e confrontações: Inicia-se a descrição deste perímetro no vértice Pt0, de coordenadas N 8802011.80 m e E 749879.09 m, Datum SIRGAS 2000 com Meridiano Central -45, localizado a Rua Cinquenta e Cinco, Bairro Conjunto Habitacional Raul Teixeira Braga, deste, segue confrontando com Lote 08, com os seguintes azimute plano e distância: 105°10'5.15" e 5.66 m; até o vértice Pt1, de coordenadas N 8802010.32 m e E 749884.56 m; deste, segue confrontando com Lote 09, com os seguintes azimute plano e distância: 104°57'37.20" e 4.24 m; até o vértice Pt2, de coordenadas N 8802009.23 m e E 749888.65 m; deste, segue confrontando com Lote 41, com os seguintes azimute plano e distância: 200°18'59.87" e 24.18 m; até o vértice Pt3, de coordenadas N 8801986.55 m e E 749880.26 m; deste, segue confrontando com Rua Cinquenta e Cinco, com os seguintes azimute plano e distância: 289°36'32.10" e 9.35 m; até o vértice Pt4, de coordenadas N 8801989.69 m e E 749871.45 m; deste, segue confrontando com Lote</p>	42/2021
----	--	---	---------



PREFEITURA  
**XIQUE-XIQUE**  
TRABALHO SÉRIO, FUTURO CERTO.

SECRETARIA DA  
AÇÃO SOCIAL,  
TRABALHO E RENDA

43	<p><b>EVANIZE SANTANA SILVESTRE</b>, brasileira, casada, maior, lavradora, RG nº 22.130.088-09 SSP/BA, CPF/MF nº 161.269.168-40; Filiação: Nome da Mãe: Filomena Maria de Jesus Nome do Pai: Germino José Santana. Endereço: residentes e domiciliados na Rua 55, nº275, Bairro Conjunto Habitacional Raul Teixeira Braga, Xique-Xique Bahia /BA. Cônjuge: <b>FRANCISCO SILVESTRE FILHO</b>, brasileiro, lavrador, RG nº 30.691.955-2 SSP/SP, CPF/MF nº 148.691.378-44, pelo regime da <b>comunhão parcial de bens, na vigência da Lei Federal nº 6.015/73.</b></p>	<p>43, com os seguintes azimute plano e distância:19°03'48.38" e 23.40 m; até o vértice Pt0, de coordenadas N 8802011.80 m e E 749879.09 m, encerrando esta descrição. Todas as coordenadas aqui descritas estão georreferenciadas ao Sistema Geodésico Brasileiro, e encontram-se representadas no sistema UTM, referenciadas ao Meridiano Central - 45, tendo como DATUM SIRGAS 2000 .Todos os azimutes e distâncias, área e perímetro foram calculados no plano de projeção UTM.</p> <p><b>LOTE 43 (quarenta e três) do SETOR 02 (dois) da QUADRA 12 (doze)</b>, Área: 98.16 m<sup>2</sup>, Perímetro : 50.98 m localizado no Bairro Conjunto Habitacional Raul Teixeira Braga, Xique-Xique/BA, com as seguintes descrição, caracterização e confrontações: Inicia-se a descrição deste perímetro no vértice Pt0, de coordenadas N 8802013.14 m e E 749874.50 m, Datum SIRGAS 2000 com Meridiano Central -45, localizado a Rua Cinquenta e Cinco, Bairro Conjunto Habitacional Raul Teixeira Braga, deste, segue confrontando com Lotes 07 e 08, com os seguintes azimute plano e distância:106°13'42.83" e 4.78 m; até o vértice Pt1, de coordenadas N 8802011.80 m e E 749879.09 m; deste, segue confrontando com Lote 42, com os seguintes azimute plano e distância:199°16'32.65" e 20.87 m; até o vértice Pt2, de coordenadas N 8801992.10 m e E 749872.20 m; deste, segue confrontando com Rua Cinquenta e Cinco, com os seguintes azimute plano e distância:288°44'46.35" e 4.61 m; até o vértice Pt3, de coordenadas N 8801993.59 m e E 749867.83 m; deste, segue confrontando com Lote 44, com os seguintes azimute plano e distância:18°49'49.40" e 20.66 m; até o vértice Pt0, de coordenadas N 8802013.14 m e E 749874.50 m, encerrando esta descrição. Todas as</p>	43/2021
----	---	---	---------



PREFEITURA  
**XIQUE-XIQUE**  
TRABALHO SÉRIO, FUTURO CERTO.

SECRETARIA DA  
**AÇÃO SOCIAL,  
TRABALHO E RENDA**

44	<p><b>PREFEITURA MUNICIPAL DE XIQUE-XIQUE CNPJ Nº 13.880.257/0001-27 EDIFÍCIO JOSÉ PEREGRINO - PRAÇA DOM MÁXIMO, 384 - CENTRO, XIQUE-XIQUE - BA, 47400-000</b></p>	<p>coordenadas aqui descritas estão georreferenciadas ao Sistema Geodésico Brasileiro, e encontram-se representadas no sistema UTM, referenciadas ao Meridiano Central - 45, tendo como DATUM SIRGAS 2000 .Todos os azimutes e distâncias, área e perímetro foram calculados no plano de projeção UTM.</p> <p><b>LOTE 44 (quarenta e quatro) do SETOR 02 (dois) da QUADRA 12 (doze)</b>, localizado no Bairro Conjunto Habitacional Raul Teixeira Braga, Xique-Xique/BA, com as seguintes descrição, caracterização e confrontações: Inicia-se a descrição deste perímetro no vértice Pt0, de coordenadas N 8802014.71 m e E 749869.04 m, Datum SIRGAS 2000 com Meridiano Central -45, localizado a Rua Cinquenta e Cinco, Bairro Conjunto Habitacional Raul Teixeira Braga, deste, segue confrontando com Lote 07, com os seguintes azimute plano e distância:106°04'9.89" e 5.68 m; até o vértice Pt1, de coordenadas N 8802013.14 m e E 749874.50 m; deste, segue confrontando com Lote 43, com os seguintes azimute plano e distância:199°06'17.16" e 20.58 m; até o vértice Pt2, de coordenadas N 8801993.70 m e E 749867.77 m; deste, segue confrontando com Rua Cinquenta e Cinco, com os seguintes azimute plano e distância:288°37'49.73" e 5.87 m; até o vértice Pt3, de coordenadas N 8801995.57 m e E 749862.20 m; deste, segue confrontando com Lote 45, com os seguintes azimute plano e distância:19°39'0.77" e 20.32 m; até o vértice Pt0, de coordenadas N 8802014.71 m e E 749869.04 m, encerrando esta descrição. Todas as coordenadas aqui descritas estão georreferenciadas ao Sistema Geodésico Brasileiro, e encontram-se representadas no sistema UTM, referenciadas ao Meridiano Central -45, tendo como DATUM SIRGAS 2000 .Todos os azimutes e distâncias, área e perímetro foram calculados no plano de projeção UTM.</p>	44/2021
----	--	--	---------



PREFEITURA  
**XIQUE-XIQUE**  
TRABALHO SÉRIO, FUTURO CERTO.

SECRETARIA DA  
AÇÃO SOCIAL,  
TRABALHO E RENDA

45	<p><b>PREFEITURA MUNICIPAL DE XIQUE-XIQUE CNPJ Nº 13.880.257/0001-27 EDIFÍCIO JOSÉ PEREGRINO - PRAÇA DOM MÁXIMO, 384 - CENTRO, XIQUE-XIQUE - BA, 47400-000</b></p>	<p><b>LOTE 45 (quarenta e cinco) do SETOR 02 (dois) da QUADRA 12 (doze)</b>, localizado no Bairro Conjunto Habitacional Raul Teixeira Braga, Xique-Xique/BA, com as seguintes descrição, caracterização e confrontações: Inicia-se a descrição deste perímetro no vértice Pt0, de coordenadas N 8802017.20 m e E 749860.34 m, Datum SIRGAS 2000 com Meridiano Central -45, localizado a Rua Cinquenta e Cinco, Bairro Conjunto Habitacional Raul Teixeira Braga, deste, segue confrontando com Lotes 05 e 06, com os seguintes azimute plano e distância:105°54'28.37" e 9.05 m; até o vértice Pt1, de coordenadas N 8802014.72 m e E 749869.04 m; deste, segue confrontando com Lote 44, com os seguintes azimute plano e distância:199°44'6.05" e 20.40 m; até o vértice Pt2, de coordenadas N 8801995.52 m e E 749862.15 m; deste, segue confrontando com Rua Cinquenta e Cinco, com os seguintes azimute plano e distância:288°10'17.67" e 8.15 m; até o vértice Pt3, de coordenadas N 8801998.06 m e E 749854.40 m; deste, segue confrontando com Lote 46, com os seguintes azimute plano e distância:17°13'27.06" e 20.04 m; até o vértice Pt0, de coordenadas N 8802017.20 m e E 749860.34 m, encerrando esta descrição. Todas as coordenadas aqui descritas estão georreferenciadas ao Sistema Geodésico Brasileiro, e encontram-se representadas no sistema UTM, referenciadas ao Meridiano Central -</p>	45/2021
----	--	--	---------



PREFEITURA  
**XIQUE-XIQUE**  
TRABALHO SÉRIO, FUTURO CERTO.

SECRETARIA DA  
**AÇÃO SOCIAL,  
TRABALHO E RENDA**

46	<p><b>PREFEITURA MUNICIPAL DE XIQUE-XIQUE CNPJ Nº 13.880.257/0001-27 EDIFÍCIO JOSÉ PEREGRINO - PRAÇA DOM MÁXIMO, 384 - CENTRO, XIQUE-XIQUE - BA, 47400-000</b></p>	<p>45, tendo como DATUM SIRGAS 2000 .Todos os azimutes e distâncias, área e perímetro foram calculados no plano de projeção UTM.</p> <p><b>LOTE 46 (quarenta e seis) do SETOR 02 (dois) da QUADRA 12 (doze0)</b>, localizado no Bairro Conjunto Habitacional Raul Teixeira Braga, Xique-Xique/BA, com as seguintes descrição, caracterização e confrontações: Inicia-se a descrição deste perímetro no vértice Pt0, de coordenadas N 8802020.58 m e E 749850.01 m, Datum SIRGAS 2000 com Meridiano Central -45, localizado a Rua Cinquenta e Cinco, Bairro Conjunto Habitacional Raul Teixeira Braga, deste, segue confrontando com Lote 03, com os seguintes azimute plano e distância:110°22'32.62" e 1.23 m; até o vértice Pt1, de coordenadas N 8802020.16 m e E 749851.16 m; deste, segue confrontando com Lote 04, com os seguintes azimute plano e distância:107°54'58.47" e 5.79 m; até o vértice Pt2, de coordenadas N 8802018.37 m e E 749856.67 m; deste, segue confrontando com Lote 05, com os seguintes azimute plano e distância:107°41'27.40" e 3.84 m; até o vértice Pt3, de coordenadas N 8802017.21 m e E 749860.33 m; deste, segue confrontando com Lote 45, com os seguintes azimute plano e distância:197°20'43.56" e 20.06 m; até o vértice Pt4, de coordenadas N 8801998.06 m e E 749854.35 m; deste, segue confrontando com Rua Cinquenta e Cinco, com os seguintes azimute plano e distância:287°46'13.77" e 10.50 m; até o vértice Pt5, de coordenadas N 8802001.26 m e E 749844.35 m; deste, segue confrontando com Lotes 47 e 49, com os seguintes azimute plano e distância:16°19'15.61" e 20.13 m; até o vértice Pt0, de coordenadas N 8802020.58 m e E 749850.01 m, encerrando esta descrição. Todas as coordenadas aqui descritas estão georreferenciadas ao Sistema Geodésico Brasileiro, e encontram-se representadas no sistema UTM, referenciadas ao Meridiano Central</p>	46/2021
----	--	---	---------



PREFEITURA  
**XIQUE-XIQUE**  
TRABALHO SÉRIO, FUTURO CERTO.

SECRETARIA DA  
AÇÃO SOCIAL,  
TRABALHO E RENDA

47	<p><b>PREFEITURA MUNICIPAL DE XIQUE-XIQUE CNPJ Nº 13.880.257/0001-27 EDIFÍCIO JOSÉ PEREGRINO - PRAÇA DOM MÁXIMO, 384 - CENTRO, XIQUE-XIQUE - BA, 47400-000</b></p>	<p>-45, tendo como DATUM SIRGAS 2000 .Todos os azimutes e distâncias, área e perímetro foram calculados no plano de projeção UTM.</p> <p><b>LOTE 47 (quarenta e sete) do SETOR 02 (dois) da QUADRA 12 (doze)</b>, localizado no Bairro Conjunto Habitacional Raul Teixeira Braga, Xique-Xique/BA, com as seguintes descrição, caracterização e confrontações: Inicia-se a descrição deste perímetro no vértice Pt0, de coordenadas N 8802017.35 m e E 749839.76 m, Datum SIRGAS 2000 com Meridiano Central -45, localizado a Rua Cinquenta e Cinco, Bairro Conjunto Habitacional Raul Teixeira Braga, deste, segue confrontando com Lote 49, com os seguintes azimute plano e distância:108°41'10.33" e 8.94 m; até o vértice Pt1, de coordenadas N 8802014.48 m e E 749848.23 m; deste, segue confrontando com Lote 46, com os seguintes azimute plano e distância:196°33'55.95" e 16.19 m; até o vértice Pt2, de coordenadas N 8801998.96 m e E 749843.61 m; deste, segue confrontando com Rua Cinquenta e Cinco, com os seguintes azimute plano e distância:289°20'39.23" e 9.13 m; até o vértice Pt3, de coordenadas N 8802001.99 m e E 749834.99 m; deste, segue confrontando com Lote 48, com os seguintes azimute plano e distância:17°14'12.67" e 16.08 m; até o vértice Pt0, de coordenadas N 8802017.35 m e E 749839.76 m, encerrando esta descrição. Todas as coordenadas aqui descritas estão georreferenciadas ao Sistema Geodésico Brasileiro, e encontram-se representadas no sistema UTM, referenciadas ao Meridiano Central -45, tendo como DATUM SIRGAS 2000 .Todos os azimutes e distâncias, área e perímetro foram calculados no plano de projeção UTM.</p>	47/2021
----	--	---	---------



PREFEITURA  
**XIQUE-XIQUE**  
TRABALHO SÉRIO, FUTURO CERTO.

SECRETARIA DA  
AÇÃO SOCIAL,  
TRABALHO E RENDA

48	<p><b>PREFEITURA MUNICIPAL DE XIQUE-XIQUE CNPJ Nº 13.880.257/0001-27 EDIFÍCIO JOSÉ PEREGRINO - PRAÇA DOM MÁXIMO, 384 - CENTRO, XIQUE-XIQUE - BA, 47400-000</b></p>	<p><b>LOTE 48 (quarenta e oito) do SETOR 02 (dois) da QUADRA 12 (doze)</b>, localizado no Bairro Conjunto Habitacional Raul Teixeira Braga, Xique-Xique/BA, com as seguintes descrição, caracterização e confrontações: Inicia-se a descrição deste perímetro no vértice Pt0, de coordenadas N 8802019.70 m e E 749832.75 m, Datum SIRGAS 2000 com Meridiano Central -45, localizado a Rua Cinquenta e Cinco, Bairro Conjunto Habitacional Raul Teixeira Braga, deste, segue confrontando com Lote 49, com os seguintes azimute plano e distância:108°31'51.05" e 7.40 m; até o vértice Pt1, de coordenadas N 8802017.35 m e E 749839.76 m; deste, segue confrontando com Lote 47, com os seguintes azimute plano e distância:197°23'17.13" e 15.46 m; até o vértice Pt2, de coordenadas N 8802002.60 m e E 749835.14 m; deste, segue confrontando com Rua Cinquenta e Cinco, com os seguintes azimute plano e distância:285°53'30.29" e 6.63 m; até o vértice Pt3, de coordenadas N 8802004.42 m e E 749828.76 m; deste, segue confrontando com Rua Cinquenta e Cinco, com os seguintes azimute plano e distância:332°31'57.49" e 4.07 m; até o vértice Pt4, de coordenadas N 8802008.03 m e E 749826.88 m; deste, segue confrontando com Transversal 03, com os seguintes azimute plano e distância:20°06'18.17" e 5.29 m; até o vértice Pt5, de coordenadas N 8802013.00 m e E 749828.70 m; deste, segue confrontando com Transversal 03, com os seguintes azimute plano e distância:121°04'50.13" e 1.90 m; até o vértice Pt6, de coordenadas N 8802012.02 m e E 749830.33 m; deste, segue confrontando com Transversal 03, com os seguintes azimute plano e distância:17°29'20.96" e 8.06 m; até o vértice Pt0, de coordenadas N 8802019.70 m e E 749832.75 m, encerrando esta descrição. Todas as coordenadas aqui descritas estão georreferenciadas ao Sistema Geodésico Brasileiro, e encontram-se representadas no sistema UTM, referenciadas ao Meridiano Central -45, tendo como DATUM SIRGAS 2000 .Todos os azimutes e distâncias, área e perímetro foram calculados no plano de projeção UTM.</p>	48/2021
49			



PREFEITURA  
**XIQUE-XIQUE**  
TRABALHO SÉRIO, FUTURO CERTO.

SECRETARIA DA  
AÇÃO SOCIAL,  
TRABALHO E RENDA

	<p><b>OTANIEL MARQUES MOREIRA</b> brasileira, solteiro, maior, lavrador, RG nº 04.494.806-90 SSP/BA, CPF/MF nº 003.094.185-77; Filiação: Nome da Mãe: Maria Marques Pereira Nome do Pai: Daniel Lopes Moreira. Endereço: residente e domiciliado na Rua 55, nº28, Bairro Conjunto Habitacional Raul Teixeira Braga, Xique-Xique Bahia /BA.</p>	<p><b>LOTE 49 (quarenta e nove) do SETOR 02 (dois) da QUADRA 10 (dez)</b>, Área: 135.13 m<sup>2</sup>, Perímetro : 51.35 m localizado no Bairro Conjunto Habitacional Raul Teixeira Braga, Xique-Xique/BA, com as seguintes descrição, caracterização e confrontações: Inicia-se a descrição deste perímetro no vértice Pt0, de coordenadas N 8802028.21 m e E 749834.65 m, Datum SIRGAS 2000 com Meridiano Central -45, localizado a Rua Cinquenta e Cinco, Bairro Conjunto Habitacional Raul Teixeira Braga, deste, segue confrontando com Lotes 01 e 02, com os seguintes azimute plano e distância:109°19'24.63" e 11.50 m; até o vértice Pt1, de coordenadas N 8802024.40 m e E 749845.51 m; deste, segue confrontando com Lote 03, com os seguintes azimute plano e distância:199°05'35.02" e 2.02 m; até o vértice Pt2, de coordenadas N 8802022.50 m e E 749844.85 m; deste, segue confrontando com Lote 03, com os seguintes azimute plano e distância:110°20'45.54" e 5.50 m; até o vértice Pt3, de coordenadas N 8802020.59 m e E 749850.00 m; deste, segue confrontando com Lote 46, com os seguintes azimute plano e distância:196°15'59.78" e 6.34 m; até o vértice Pt4, de coordenadas N 8802014.50 m e E 749848.22 m; deste, segue confrontando com Lotes 47 e 48, com os seguintes azimute plano e distância:288°39'5.21" e 17.35 m; até o vértice Pt5, de coordenadas N 8802020.05 m e E 749831.78 m; deste, segue confrontando com Transversal 03, com os seguintes azimute plano e distância:19°22'12.39" e 8.65 m; até o vértice Pt0, de coordenadas N 8802028.21 m e E 749834.65 m, encerrando esta descrição. Todas as coordenadas aqui descritas estão georreferenciadas ao Sistema Geodésico Brasileiro, e encontram-se representadas no sistema UTM, referenciadas ao Meridiano Central -45, tendo como DATUM SIRGAS 2000 .Todos os azimutes e distâncias, área e perímetro foram calculados no plano de projeção UTM.</p>	<p>49/2021</p>
--	--	--	----------------





PREFEITURA  
**XIQUE-XIQUE**  
TRABALHO SÉRIO, FUTURO CERTO.

SECRETARIA DA  
AÇÃO SOCIAL,  
TRABALHO E RENDA

	nacionalidade, profissão, estado civil e endereço)	regularizado	Legitimação Fundiária
1	<b>PREFEITURA MUNICIPAL DE XIQUE-XIQUE CNPJ Nº 13.880.257/0001-27 EDIFÍCIO JOSÉ PEREGRINO - PRAÇA DOM MÁXIMO, 384 - CENTRO, XIQUE-XIQUE - BA, 47400-000</b>	<b>LOTE 01 (um) do SETOR 02 (dois) da QUADRA 13 (treze)</b> , localizado no Bairro Conjunto Habitacional Raul Teixeira Braga, Xique-Xique/BA, com as seguintes descrição, caracterização e confrontações: Inicia-se a descrição deste perímetro no vértice Pt0, de coordenadas N 8802071.03 m e E 749595.71 m, Datum SIRGAS 2000 com Meridiano Central -45, localizado a Rua Cinquenta e Cinco, Bairro Conjunto Habitacional Raul Teixeira Braga, deste, segue confrontando com Rua Cinquenta e Cinco, com os seguintes azimute plano e distância:106°28'17.91" e 9.42 m; até o vértice Pt1, de coordenadas N 8802068.36 m e E 749604.74 m; deste, segue confrontando com Lote 02, com os seguintes azimute plano e distância:198°12'24.62" e 19.93 m; até o vértice Pt2, de coordenadas N 8802049.42 m e E 749598.51 m; deste, segue confrontando com Lote 35, com os seguintes azimute plano e distância:198°10'46.44" e 0.16 m; até o vértice Pt3, de coordenadas N 8802049.28 m e E 749598.46 m; deste, segue confrontando com Lote 35, com os seguintes azimute plano e distância:289°56'46.27" e 0.20 m; até o vértice Pt4, de coordenadas N 8802049.34 m e E 749598.28 m; deste, segue confrontando com Lote 35, com os seguintes azimute plano e distância:17°25'34.38" e 0.15 m; até o vértice Pt5, de coordenadas N 8802049.49 m e E 749598.32 m; deste, segue confrontando com Lote 35, com os seguintes azimute plano e distância:288°54'31.24" e 8.62 m; até o vértice Pt6, de coordenadas N 8802052.28 m e E 749590.16 m; deste, segue confrontando com Transversal 01, com os seguintes azimute plano e distância:16°28'49.12" e 19.55 m; até o vértice Pt0, de coordenadas N 8802071.03 m e E 749595.71 m, encerrando esta descrição. Todas as coordenadas aqui descritas estão georreferenciadas ao Sistema Geodésico Brasileiro, e encontram-se representadas no sistema UTM, referenciadas ao Meridiano Central - 45, tendo como DATUM SIRGAS 2000 .Todos os azimutes e distâncias, área e perímetro foram calculados no plano de projeção UTM.	01/2021
2	<b>PREFEITURA MUNICIPAL DE XIQUE-XIQUE CNPJ Nº 13.880.257/0001-27 EDIFÍCIO JOSÉ PEREGRINO - PRAÇA DOM MÁXIMO, 384 - CENTRO, XIQUE-XIQUE - BA, 47400-000</b>	<b>LOTE 02 (dois) do SETOR 02 (dois) da QUADRA 13 (treze)</b> , localizado no Bairro Conjunto Habitacional Raul Teixeira Braga, Xique-Xique/BA, com as seguintes descrição, caracterização e	02/2021



PREFEITURA  
**XIQUE-XIQUE**  
TRABALHO SÉRIO, FUTURO CERTO.

SECRETARIA DA  
AÇÃO SOCIAL,  
TRABALHO E RENDA

		<p>confrontações: Inicia-se a descrição deste perímetro no vértice Pt0, de coordenadas N 8802068.31 m e E 749604.73 m, Datum SIRGAS 2000 com Meridiano Central -45, localizado a Rua Cinquenta e Cinco, Bairro Conjunto Habitacional Raul Teixeira Braga, deste, segue confrontando com Rua Cinquenta e Cinco, com os seguintes azimute plano e distância:108°23'35.19" e 8.57 m; até o vértice Pt1, de coordenadas N 8802065.61 m e E 749612.86 m; deste, segue confrontando com Lote 03, com os seguintes azimute plano e distância:197°43'36.99" e 20.29 m; até o vértice Pt2, de coordenadas N 8802046.29 m e E 749606.68 m; deste, segue confrontando com Lote 34, com os seguintes azimute plano e distância:289°58'58.68" e 8.74 m; até o vértice Pt3, de coordenadas N 8802049.28 m e E 749598.46 m; deste, segue confrontando com Lote 01, com os seguintes azimute plano e distância:18°12'47.74" e 20.04 m; até o vértice Pt0, de coordenadas N 8802068.31 m e E 749604.73 m, encerrando esta descrição. Todas as coordenadas aqui descritas estão georreferenciadas ao Sistema Geodésico Brasileiro, e encontram-se representadas no sistema UTM, referenciadas ao Meridiano Central -45, tendo como DATUM SIRGAS 2000 .Todos os azimutes e distâncias, área e perímetro foram calculados no plano de projeção UTM.</p>	
3	<p><b>ELIZABETH DOS SANTOS</b>, brasileira, solteira, maior, serviços gerais, RG nº 03.998.901-14- SSP/BA, CPF/MF nº 974.663.795-91; Filiação: Nome da Mãe: Júlia dos Santos. Nome do Pai: ----- Endereço: residente e domiciliada na Rua 55, nº 24, Bairro Conjunto Habitacional Raul Teixeira Braga, Xique-Xique Bahia/BA.</p>	<p><b>LOTE 03 (três) do SETOR 02 (dois) da QUADRA 13 (treze)</b>, Área: 175.60 m<sup>2</sup>, Perímetro : 57.97 m localizado no Bairro Conjunto Habitacional Raul Teixeira Braga, Xique-Xique/BA, com as seguintes descrição, caracterização e confrontações: Inicia-se a descrição deste</p>	03/2021



PREFEITURA  
**XIQUE-XIQUE**  
TRABALHO SÉRIO, FUTURO CERTO.

SECRETARIA DA  
AÇÃO SOCIAL,  
TRABALHO E RENDA

		<p>perímetro no vértice Pt0, de coordenadas N 8802065.60 m e E 749612.86 m, Datum SIRGAS 2000 com Meridiano Central -45, localizado a Rua Cinquenta e Cinco, Bairro Conjunto Habitacional Raul Teixeira Braga, deste, segue confrontando com Rua Cinquenta e Cinco, com os seguintes azimute plano e distância: 107°40'4.74" e 8.55 m; até o vértice Pt1, de coordenadas N 8802063.00 m e E 749621.01 m; deste, segue confrontando com Lote 04, com os seguintes azimute plano e distância: 197°19'22.10" e 20.47 m; até o vértice Pt2, de coordenadas N 8802043.46 m e E 749614.91 m; deste, segue confrontando com Lotes 32 e 33, com os seguintes azimute plano e distância: 288°56'30.76" e 8.70 m; até o vértice Pt3, de coordenadas N 8802046.29 m e E 749606.68 m; deste, segue confrontando com Lote 02, com os seguintes azimute plano e distância: 17°44'1.51" e 20.28 m; até o vértice Pt0, de coordenadas N 8802065.60 m e E 749612.86 m, encerrando esta descrição. Todas as coordenadas aqui descritas estão georreferenciadas ao Sistema Geodésico Brasileiro, e encontram-se representadas no sistema UTM, referenciadas ao Meridiano Central -45, tendo como DATUM SIRGAS 2000. Todos os azimutes e distâncias, área e perímetro foram calculados no plano de projeção UTM.</p>	
4	<p><b>PREFEITURA MUNICIPAL DE XIQUE-XIQUE</b> CNPJ Nº 13.880.257/0001-27 <b>EDIFÍCIO JOSÉ PEREGRINO - PRAÇA DOM MÁXIMO, 384 - CENTRO, XIQUE-XIQUE - BA, 47400-000</b></p>	<p><b>LOTE 04 (quatro) do SETOR 02 (dois) da QUADRA 13 (treze)</b>, localizado no Bairro Conjunto Habitacional Raul Teixeira Braga, Xique-Xique/BA, com as seguintes descrição, caracterização e confrontações: Inicia-se a descrição deste perímetro no vértice Pt0, de coordenadas N 8802063.06 m e E 749621.03 m, Datum SIRGAS 2000 com Meridiano Central -45,</p>	04/2021



PREFEITURA  
**XIQUE-XIQUE**  
TRABALHO SÉRIO, FUTURO CERTO.

SECRETARIA DA  
AÇÃO SOCIAL,  
TRABALHO E RENDA

		localizado a Rua Cinquenta e Cinco, Bairro Conjunto Habitacional Raul Teixeira Braga, deste, segue confrontando com Rua Cinquenta e Cinco, com os seguintes azimute plano e distância:107°39'53.13" e 5.07 m; até o vértice Pt1, de coordenadas N 8802061.52 m e E 749625.85 m; deste, segue confrontando com Lote 05, com os seguintes azimute plano e distância:196°59'20.80" e 20.60 m; até o vértice Pt2, de coordenadas N 8802041.82 m e E 749619.83 m; deste, segue confrontando com Lote 32, com os seguintes azimute plano e distância:288°29'43.38" e 5.19 m; até o vértice Pt3, de coordenadas N 8802043.46 m e E 749614.91 m; deste, segue confrontando com Lote 03, com os seguintes azimute plano e distância:17°19'33.77" e 20.53 m; até o vértice Pt0, de coordenadas N 8802063.06 m e E 749621.03 m, encerrando esta descrição. Todas as coordenadas aqui descritas estão georreferenciadas ao Sistema Geodésico Brasileiro, e encontram-se representadas no sistema UTM, referenciadas ao Meridiano Central -45, tendo como DATUM SIRGAS 2000 .Todos os azimutes e distâncias, área e perímetro foram calculados no plano de projeção UTM.	
5	<b>MARINEZ DE ARAUJO SILVA</b> , brasileira, solteira, maior, zeladora, RG nº 29.918.286-1– SSP/SP, CPF/MF nº 000.312.045-70; Filiação: Nome da Mãe: Teresinha Alves dos Santos. Nome do Pai: João Pereira de Araújo Endereço: residente e domiciliada na Rua 55, nº 28, Bairro Conjunto Habitacional Raul Teixeira Braga, Xique-Xique Bahia/BA.	<b>LOTE 05 (cinco) do SETOR 02 (dois) da QUADRA 13 (treze)</b> , Área: 67.44 m <sup>2</sup> , Perímetro : 47.58 m localizado no Bairro Conjunto Habitacional Raul Teixeira Braga, Xique-Xique/BA, com as seguintes descrição, caracterização e confrontações: Inicia-se a descrição deste perímetro no vértice Pt0, de coordenadas N 8802061.52 m e E 749625.85 m, Datum SIRGAS 2000 com Meridiano Central -45, localizado a Rua Cinquenta e Cinco,	05/2021



PREFEITURA  
**XIQUE-XIQUE**  
TRABALHO SÉRIO, FUTURO CERTO.

SECRETARIA DA  
AÇÃO SOCIAL,  
TRABALHO E RENDA

		<p>Bairro Conjunto Habitacional Raul Teixeira Braga, deste, segue confrontando com Rua Cinquenta e Cinco, com os seguintes azimute plano e distância: 109°53'36.03" e 3.27 m; até o vértice Pt1, de coordenadas N 8802060.41 m e E 749628.92 m; deste, segue confrontando com Lote 06, com os seguintes azimute plano e distância: 196°49'18.00" e 20.41 m; até o vértice Pt2, de coordenadas N 8802040.87 m e E 749623.02 m; deste, segue confrontando com Lotes 31 e 32, com os seguintes azimute plano e distância: 286°35'2.02" e 3.32 m; até o vértice Pt3, de coordenadas N 8802041.82 m e E 749619.83 m; deste, segue confrontando com Lote 04, com os seguintes azimute plano e distância: 16°59'28.69" e 20.60 m; até o vértice Pt0, de coordenadas N 8802061.52 m e E 749625.85 m, encerrando esta descrição. Todas as coordenadas aqui descritas estão georreferenciadas ao Sistema Geodésico Brasileiro, e encontram-se representadas no sistema UTM, referenciadas ao Meridiano Central -45, tendo como DATUM SIRGAS 2000. Todos os azimutes e distâncias, área e perímetro foram calculados no plano de projeção UTM.</p>	
<p>6</p>	<p><b>MARCELO SANTOS DOS REIS</b>, brasileiro, casado, maior, zelador, RG nº 09.151.290-51 SSP/BA, CPF/MF nº 000.682.125-18; Filiação: Nome da Mãe: Elizabeth Santos dos Reis Nome do Pai: Francisco José dos Reis. Endereço: residentes e domiciliados na Rua 55, nº 30, Bairro Conjunto Habitacional Raul Teixeira Braga, Xique-Xique Bahia /BA. Cônjuge: <b>MARTENICIA FRANCISCA CALDEIRA DOS SANTOS</b>, brasileira, lavradora, RG nº 39.203.424-4 SSP/SP, CPF/MF nº 398.904.428-17, pelo regime da <b>comunhão parcial de bens</b>, na <b>vigência da Lei Federal nº 6.015/73</b>.</p>	<p><b>LOTE 06 (seis) do SETOR 02 (dois) da QUADRA 13 (treze)</b>, Área: 144.09 m<sup>2</sup>, Perímetro : 54.85 m localizado no Bairro Conjunto Habitacional Raul Teixeira Braga, Xique-Xique/BA, com as seguintes descrição, caracterização e confrontações: Inicia-se a descrição deste perímetro no vértice Pt0, de coordenadas N 8802059.99 m e E 749628.80 m, Datum SIRGAS 2000 com Meridiano Central -45, localizado a Rua Cinquenta e Cinco, Bairro Conjunto Habitacional Raul Teixeira Braga, deste, segue</p>	<p>06/2021</p>



PREFEITURA  
**XIQUE-XIQUE**  
TRABALHO SÉRIO, FUTURO CERTO.

SECRETARIA DA  
AÇÃO SOCIAL,  
TRABALHO E RENDA

		<p>confrontando com Rua Cinquenta e Cinco, com os seguintes azimute plano e distância:107°36'58.26" e 7.90 m; até o vértice Pt1, de coordenadas N 8802057.60 m e E 749636.33 m; deste, segue confrontando com Lote 07, com os seguintes azimute plano e distância:201°01'54.36" e 15.83 m; até o vértice Pt2, de coordenadas N 8802042.83 m e E 749630.65 m; deste, segue confrontando com Lote 07, com os seguintes azimute plano e distância:192°56'29.79" e 4.16 m; até o vértice Pt3, de coordenadas N 8802038.78 m e E 749629.72 m; deste, segue confrontando com Lote 31, com os seguintes azimute plano e distância:287°19'13.62" e 7.02 m; até o vértice Pt4, de coordenadas N 8802040.87 m e E 749623.02 m; deste, segue confrontando com Lote 05, com os seguintes azimute plano e distância:16°49'34.35" e 19.98 m; até o vértice Pt0, de coordenadas N 8802059.99 m e E 749628.80 m, encerrando esta descrição. Todas as coordenadas aqui descritas estão georreferenciadas ao Sistema Geodésico Brasileiro, e encontram-se representadas no sistema UTM, referenciadas ao Meridiano Central -45, tendo como DATUM SIRGAS 2000 .Todos os azimutes e distâncias, área e perímetro foram calculados no plano de projeção UTM.</p>	
7	<p><b>FRANCISCO JOSÉ DOS REIS</b>, brasileira, solteiro, maior, lavrador, RG nº 10.017.055-21 SSP/BA, CPF/MF nº 470.918.865-34; Filiação: Nome da Mãe: Maria Rosário dos Santos Nome do Pai: Simpliciano José dos Reis. Endereço: residente e domiciliado na Rua 55, nº46, Bairro Conjunto Habitacional Raul Teixeira Braga, Xique-Xique Bahia /BA.</p>	<p><b>LOTE 07 (sete) do SETOR 02 (dois) da QUADRA 13 (treze)</b>, Área: 165.52 m<sup>2</sup>, Perímetro : 56.04 m localizado no Bairro Conjunto Habitacional Raul Teixeira Braga, Xique-Xique/BA, com as seguintes descrição, caracterização e confrontações: Inicia-se a descrição deste perímetro no vértice Pt0, de coordenadas N 8802057.63 m e E 749636.34 m, Datum SIRGAS 2000 com Meridiano Central -45, localizado a Rua Cinquenta e Cinco, Bairro Conjunto Habitacional Raul Teixeira Braga, deste, segue confrontando com Rua Cinquenta e Cinco, com os seguintes azimute plano e</p>	07/2021



PREFEITURA  
**XIQUE-XIQUE**  
TRABALHO SÉRIO, FUTURO CERTO.

SECRETARIA DA  
AÇÃO SOCIAL,  
TRABALHO E RENDA

		<p>distância:109°47'49.96" e 7.92 m; até o vértice Pt1, de coordenadas N 8802054.95 m e E 749643.79 m; deste, segue confrontando com Lote 08, com os seguintes azimute plano e distância:198°24'47.86" e 19.89 m; até o vértice Pt2, de coordenadas N 8802036.08 m e E 749637.51 m; deste, segue confrontando com Lote 30, com os seguintes azimute plano e distância:289°06'39.11" e 8.24 m; até o vértice Pt3, de coordenadas N 8802038.78 m e E 749629.72 m; deste, segue confrontando com Lote 06, com os seguintes azimute plano e distância:13°00'26.39" e 4.16 m; até o vértice Pt4, de coordenadas N 8802042.83 m e E 749630.66 m; deste, segue confrontando com Lote 06, com os seguintes azimute plano e distância:21°00'37.45" e 15.85 m; até o vértice Pt0, de coordenadas N 8802057.63 m e E 749636.34 m, encerrando esta descrição. Todas as coordenadas aqui descritas estão georreferenciadas ao Sistema Geodésico Brasileiro, e encontram-se representadas no sistema UTM, referenciadas ao Meridiano Central -45, tendo como DATUM SIRGAS 2000 .Todos os azimutes e distâncias, área e perímetro foram calculados no plano de projeção UTM.</p>	
8	<p><b>FLORACI AMÂNCIO DE SOUZA</b>, brasileira, solteira, maior, lavradora, RG nº 58569560 SSP/SP, CPF/MF nº 717.942.555-91; Filiação: Nome da Mãe: Maria Ferreira de Souza Nome do Pai: Feliciano Amâncio de Souza. Endereço: residente e domiciliada na Rua 55, nº 54, Bairro Conjunto Habitacional Raul Teixeira Braga, Xique-Xique Bahia /BA.</p>	<p><b>LOTE 08 (oito) do SETOR 02 (dois) da QUADRA 13 (treze)</b>, Área: 158.51 m<sup>2</sup>, Perímetro : 55.77 m localizado no Bairro Conjunto Habitacional Raul Teixeira Braga, Xique-Xique/BA, com as seguintes descrição, caracterização e confrontações: Inicia-se a descrição deste perímetro no vértice Pt0, de coordenadas N 8802055.03 m e E 749643.82 m, Datum SIRGAS 2000 com Meridiano Central -45, localizado a Rua Cinquenta e Cinco, Bairro Conjunto Habitacional Raul Teixeira Braga, deste, segue confrontando com Rua Cinquenta e Cinco, com os seguintes azimute plano e distância:107°51'22.92" e 7.99 m; até o vértice Pt1, de coordenadas N</p>	08/2021



PREFEITURA  
**XIQUE-XIQUE**  
TRABALHO SÉRIO, FUTURO CERTO.

SECRETARIA DA  
AÇÃO SOCIAL,  
TRABALHO E RENDA

		<p>8802052.58 m e E 749651.42 m; deste, segue confrontando com Lote 09, com os seguintes azimute plano e distância:198°35'2.43" e 19.90 m; até o vértice Pt2, de coordenadas N 8802033.71 m e E 749645.08 m; deste, segue confrontando com Lotes 28,29 e 30, com os seguintes azimute plano e distância:287°21'8.49" e 7.93 m; até o vértice Pt3, de coordenadas N 8802036.08 m e E 749637.51 m; deste, segue confrontando com Lote 07, com os seguintes azimute plano e distância:18°25'12.53" e 19.97 m; até o vértice Pt0, de coordenadas N 8802055.03 m e E 749643.82 m, encerrando esta descrição. Todas as coordenadas aqui descritas estão georreferenciadas ao Sistema Geodésico Brasileiro, e encontram-se representadas no sistema UTM, referenciadas ao Meridiano Central -45, tendo como DATUM SIRGAS 2000 .Todos os azimutes e distâncias, área e perímetro foram calculados no plano de projeção UTM.</p>	
9	<p><b>ELIZABETH PEREIRA DA SILVA</b>, brasileira, solteira, maior, aposentada, RG nº 01.896.399-46 SSP/BA, CPF/MF nº 032.363.198-36; Filiação: Nome da Mãe: Izabel Batista de Oliveira Nome do Pai: José Pereira da Silva. Endereço: residente e domiciliada na Rua 55, nº58, Bairro Conjunto Habitacional Raul Teixeira Braga, Xique-Xique Bahia /BA.</p>	<p><b>LOTE 09 (nove) do SETOR 02 (dois) da QUADRA 13 (treze)</b>, Área: 98.30 m<sup>2</sup>, Perímetro : 49.58 m localizado no Bairro Conjunto Habitacional Raul Teixeira Braga, Xique-Xique/BA, com as seguintes descrição, caracterização e confrontações: Inicia-se a descrição deste perímetro no vértice Pt0, de coordenadas N 8802052.59 m e E 749651.43 m, Datum SIRGAS 2000 com Meridiano Central -45, localizado a Rua Cinquenta e Cinco, Bairro Conjunto Habitacional Raul Teixeira Braga, deste, segue confrontando com Rua Cinquenta e Cinco, com os seguintes azimute plano e distância:108°58'30.30" e 5.11 m; até o vértice Pt1, de coordenadas N 8802050.93 m e E 749656.26 m; deste, segue confrontando com Lote 10, com os</p>	09/2021





PREFEITURA  
**XIQUE-XIQUE**  
TRABALHO SÉRIO, FUTURO CERTO.

SECRETARIA DA  
AÇÃO SOCIAL,  
TRABALHO E RENDA

		<p>seguintes azimute plano e distância:199°24'37.43" e 19.75 m; até o vértice Pt2, de coordenadas N 8802032.30 m e E 749649.69 m; deste, segue confrontando com Lote 28, com os seguintes azimute plano e distância:287°18'51.75" e 2.85 m; até o vértice Pt3, de coordenadas N 8802033.15 m e E 749646.97 m; deste, segue confrontando com Lote 28, com os seguintes azimute plano e distância:286°29'13.16" e 1.97 m; até o vértice Pt4, de coordenadas N 8802033.71 m e E 749645.08 m; deste, segue confrontando com Lote 08, com os seguintes azimute plano e distância:18°34'42.19" e 19.92 m; até o vértice Pt0, de coordenadas N 8802052.59 m e E 749651.43 m, encerrando esta descrição. Todas as coordenadas aqui descritas estão georreferenciadas ao Sistema Geodésico Brasileiro, e encontram-se representadas no sistema UTM, referenciadas ao Meridiano Central -45, tendo como DATUM SIRGAS 2000 .Todos os azimutes e distâncias, área e perímetro foram calculados no plano de projeção UTM.</p>	
<p><b>10</b></p>	<p><b>PREFEITURA MUNICIPAL DE XIQUE-XIQUE CNPJ Nº 13.880.257/0001-27 EDIFÍCIO JOSÉ PEREGRINO - PRAÇA DOM MÁXIMO, 384 - CENTRO, XIQUE-XIQUE - BA, 47400-000</b></p>	<p><b>LOTE 10 (dez) do SETOR 02 (dois) da QUADRA 13 (treze)</b>, localizado no Bairro Conjunto Habitacional Raul Teixeira Braga, Xique-Xique/BA, com as seguintes descrição, caracterização e confrontações: Inicia-se a descrição deste perímetro no vértice Pt0, de coordenadas N 8802051.00 m e E 749656.28 m, Datum SIRGAS 2000 com Meridiano Central -45, localizado a Rua Cinquenta e Cinco, Bairro Conjunto Habitacional Raul Teixeira Braga,deste, segue confrontando com Rua Cinquenta e Cinco, com os seguintes azimute plano e distância:109°49'52.32" e 3.06 m; até o vértice Pt1, de coordenadas N 8802049.96 m e E 749659.15 m; deste, segue confrontando com Lote 11, com os seguintes azimute plano e distância:199°39'47.34" e 19.99 m; até o vértice Pt2, de coordenadas N</p>	<p>10/2021</p>



PREFEITURA  
**XIQUE-XIQUE**  
TRABALHO SÉRIO, FUTURO CERTO.

SECRETARIA DA  
AÇÃO SOCIAL,  
TRABALHO E RENDA

		<p>8802031.14 m e E 749652.43 m; deste, segue confrontando com Lote 28, com os seguintes azimute plano e distância: 293°07'24.50" e 2.97 m; até o vértice Pt3, de coordenadas N 8802032.30 m e E 749649.70 m; deste, segue confrontando com Lote 09, com os seguintes azimute plano e distância: 19°24'6.44" e 19.82 m; até o vértice Pt0, de coordenadas N 8802051.00 m e E 749656.28 m, encerrando esta descrição. Todas as coordenadas aqui descritas estão georreferenciadas ao Sistema Geodésico Brasileiro, e encontram-se representadas no sistema UTM, referenciadas ao Meridiano Central -45, tendo como DATUM SIRGAS 2000. Todos os azimutes e distâncias, área e perímetro foram calculados no plano de projeção UTM.</p>	
<p><b>11</b></p>	<p><b>CATARINE ALVES</b>, brasileira, solteira, maior, auxiliar administrativa, RG nº 10.146.042-22 SSP/BA, CPF/MF nº 027.566.385-01; Filiação: Nome da Mãe: Pollyanna Alves Nome do Pai: ----- Endereço: residente e domiciliada na Rua 55, nº 62, Bairro Conjunto Habitacional Raul Teixeira Braga, Xique-Xique Bahia /BA.</p>	<p><b>LOTE 11 (onze) do SETOR 02 (dois) da QUADRA 13 (treze)</b>, Área: 65.00 m<sup>2</sup>, Perímetro : 46.65 m localizado no Bairro Conjunto Habitacional Raul Teixeira Braga, Xique-Xique/BA, com as seguintes descrição, caracterização e confrontações: Inicia-se a descrição deste perímetro no vértice Pt0, de coordenadas N 8802049.97 m e E 749659.16 m, Datum SIRGAS 2000 com Meridiano Central -45, localizado a Rua Cinquenta e Cinco, Bairro Conjunto Habitacional Raul Teixeira Braga, deste, segue confrontando com Rua Cinquenta e Cinco, com os seguintes azimute plano e distância: 110°13'55.60" e 2.96 m; até o vértice Pt1, de coordenadas N 8802048.95 m e E 749661.94 m; deste, segue confrontando com Lote 12, com os seguintes azimute plano e distância: 198°06'40.35" e 20.05 m; até o vértice Pt2, de coordenadas N 8802029.90 m e E 749655.71 m; deste,</p>	<p>11/2021</p>



PREFEITURA  
**XIQUE-XIQUE**  
TRABALHO SÉRIO, FUTURO CERTO.

SECRETARIA DA  
AÇÃO SOCIAL,  
TRABALHO E RENDA

		<p>segue confrontando com Lotes 26 e 27, com os seguintes azimute plano e distância: 288°11'7.58" e 3.50 m; até o vértice Pt3, de coordenadas N 8802030.99 m e E 749652.38 m; deste, segue confrontando com Lote 27, com os seguintes azimute plano e distância: 17°01'49.00" e 0.15 m; até o vértice Pt4, de coordenadas N 8802031.14 m e E 749652.43 m; deste, segue confrontando com Lote 10, com os seguintes azimute plano e distância: 19°39'56.05" e 20.00 m; até o vértice Pt0, de coordenadas N 8802049.97 m e E 749659.16 m, encerrando esta descrição. Todas as coordenadas aqui descritas estão georreferenciadas ao Sistema Geodésico Brasileiro, e encontram-se representadas no sistema UTM, referenciadas ao Meridiano Central -45, tendo como DATUM SIRGAS 2000. Todos os azimutes e distâncias, área e perímetro foram calculados no plano de projeção UTM.</p>	
<p><b>12</b></p>	<p><b>NEIDETE FRANCISCA ALVES</b>, brasileira, solteira, maior, aposentada, RG nº 02.044.839-21 SSP/BA, CPF/MF nº 664.540.185-04; Filiação: Nome da Mãe: Aurelina Francisca Alves Nome do Pai: ----- Endereço: residente e domiciliada na Rua 55, nº 66, Bairro Conjunto Habitacional Raul Teixeira Braga, Xique-Xique Bahia /BA.</p>	<p><b>LOTE 12 (doze) do SETOR 02 (dois) da QUADRA 13 (treze)</b>, Área: 99.31 m<sup>2</sup>, Perímetro : 50.00 m localizado no Bairro Conjunto Habitacional Raul Teixeira Braga, Xique-Xique/BA, com as seguintes descrição, caracterização e confrontações: Inicia-se a descrição deste perímetro no vértice Pt0, de coordenadas N 8802048.92 m e E 749661.93 m, Datum SIRGAS 2000 com Meridiano Central -45, localizado a Rua Cinquenta e Cinco, Bairro Conjunto Habitacional Raul Teixeira Braga, deste, segue confrontando com Rua Cinquenta e Cinco, com os seguintes azimute plano e distância: 107°08'25.63" e 5.00 m; até o vértice Pt1, de coordenadas N 8802047.44 m e E 749666.71 m; deste, segue confrontando com Lote 13, com os seguintes azimute plano e distância: 198°20'9.54" e 20.09 m; até o vértice Pt2, de coordenadas N 8802028.37 m e E 749660.39 m; deste, segue confrontando com Lote 26, com os seguintes azimute plano e</p>	<p>12/2021</p>



PREFEITURA  
**XIQUE-XIQUE**  
TRABALHO SÉRIO, FUTURO CERTO.

SECRETARIA DA  
AÇÃO SOCIAL,  
TRABALHO E RENDA

		<p>distância:288°06'11.82" e 4.92 m; até o vértice Pt3, de coordenadas N 8802029.90 m e E 749655.71 m; deste, segue confrontando com Lote 11, com os seguintes azimute plano e distância:18°06'35.79" e 20.01 m; até o vértice Pt0, de coordenadas N 8802048.92 m e E 749661.93 m, encerrando esta descrição. Todas as coordenadas aqui descritas estão georreferenciadas ao Sistema Geodésico Brasileiro, e encontram-se representadas no sistema UTM, referenciadas ao Meridiano Central -45, tendo como DATUM SIRGAS 2000 .Todos os azimutes e distâncias, área e perímetro foram calculados no plano de projeção UTM.</p>	
13	<p><b>MARCIA FRANCISCA ALVES</b>, brasileira, solteira, maior, auxiliar de serviços gerais, RG nº 08.467.834-87 SSP/BA, CPF/MF nº 993.299.805-20; Filiação: Nome da Mãe: Neidete Francisca Alves Nome do Pai: ----- Endereço: residente e domiciliada na Rua 55, nº 74, Bairro Conjunto Habitacional Raul Teixeira Braga, Xique-Xique Bahia /BA.</p>	<p><b>LOTE 13 (treze) do SETOR 02 (dois) da QUADRA 13 (treze)</b>, Área: 161.53 m<sup>2</sup>, Perímetro : 56.31 m localizado no Bairro Conjunto Habitacional Raul Teixeira Braga, Xique-Xique/BA, com as seguintes descrição, caracterização e confrontações: Inicia-se a descrição deste perímetro no vértice Pt0, de coordenadas N 8802047.41 m e E 749666.70 m, Datum SIRGAS 2000 com Meridiano Central -45, localizado a Rua Cinquenta e Cinco, Bairro Conjunto Habitacional Raul Teixeira Braga,deste, segue confrontando com Rua Cinquenta e Cinco, com os seguintes azimute plano e distância:107°44'51.49" e 8.05 m; até o vértice Pt1, de coordenadas N 8802044.96 m e E 749674.37 m; deste, segue confrontando com Lote 14, com os seguintes azimute plano e distância:198°28'8.62" e 20.22 m; até o vértice Pt2, de coordenadas N 8802025.78 m e E 749667.96 m; deste, segue confrontando com Lote 25, com os seguintes azimute plano e distância:288°50'29.98" e 8.00 m; até o vértice Pt3, de coordenadas N</p>	13/2021



PREFEITURA  
**XIQUE-XIQUE**  
TRABALHO SÉRIO, FUTURO CERTO.

SECRETARIA DA  
AÇÃO SOCIAL,  
TRABALHO E RENDA

		<p>8802028.36 m e E 749660.39 m; deste, segue confrontando com Lote 12, com os seguintes azimute plano e distância:18°19'42.89" e 20.07 m; até o vértice Pt0, de coordenadas N 8802047.41 m e E 749666.70 m, encerrando esta descrição. Todas as coordenadas aqui descritas estão georreferenciadas ao Sistema Geodésico Brasileiro, e encontram-se representadas no sistema UTM, referenciadas ao Meridiano Central -45, tendo como DATUM SIRGAS 2000 .Todos os azimutes e distâncias, área e perímetro foram calculados no plano de projeção UTM.</p>	
14	<p><b>PREFEITURA MUNICIPAL DE XIQUE-XIQUE CNPJ Nº 13.880.257/0001-27 EDIFÍCIO JOSÉ PEREGRINO - PRAÇA DOM MÁXIMO, 384 - CENTRO, XIQUE-XIQUE - BA, 47400-000</b></p>	<p><b>LOTE 14 (quatorze) do SETOR 02 (dois) da QUADRA 13 (treze)</b>, localizado no Bairro Conjunto Habitacional Raul Teixeira Braga, Xique-Xique/BA, com as seguintes descrição, caracterização e confrontações: Inicia-se a descrição deste perímetro no vértice Pt0, de coordenadas N 8802045.98 m e E 749674.74 m, Datum SIRGAS 2000 com Meridiano Central -45, localizado a Rua Cinquenta e Cinco, Bairro Conjunto Habitacional Raul Teixeira Braga, deste, segue confrontando com Rua Cinquenta e Cinco, com os seguintes azimute plano e distância:108°02'17.53" e 8.09 m; até o vértice Pt1, de coordenadas N 8802043.48 m e E 749682.43 m; deste, segue confrontando com Lote 15, com os seguintes azimute plano e distância:197°18'37.04" e 21.60 m; até o vértice Pt2, de coordenadas N 8802022.85 m e E 749676.00 m; deste, segue confrontando com Lotes 22,23 e 24, com os seguintes azimute plano e distância:289°59'31.35" e 8.56 m; até o vértice Pt3, de coordenadas N 8802025.78 m e E 749667.96 m; deste, segue confrontando com Lote 13, com os seguintes azimute plano e</p>	14/2021



PREFEITURA  
**XIQUE-XIQUE**  
TRABALHO SÉRIO, FUTURO CERTO.

SECRETARIA DA  
AÇÃO SOCIAL,  
TRABALHO E RENDA

		distância:18°33'10.35" e 21.31 m; até o vértice Pt0, de coordenadas N 8802045.98 m e E 749674.74 m, encerrando esta descrição. Todas as coordenadas aqui descritas estão georreferenciadas ao Sistema Geodésico Brasileiro, e encontram-se representadas no sistema UTM, referenciadas ao Meridiano Central -45, tendo como DATUM SIRGAS 2000 .Todos os azimutes e distâncias, área e perímetro foram calculados no plano de projeção UTM.	
15	<b>ALEXSANDRO PEREIRA DA SILVA</b> , brasileiro, casado, maior, operador de máquina, RG nº 13.248.330-09 SSP/BA, CPF/MF nº 030.578.855-86; Filiação: Nome da Mãe: Jolina Pereira da Silva Nome do Pai: Valdemar Lacerda da Silva. Endereço: residentes e domiciliados na Rua 55, nº 90, Bairro Conjunto Habitacional Raul Teixeira Braga, Xique-Xique Bahia /BA. Cônjuge: <b>REGINA PAES LANDIM FEITOSA</b> , brasileira, balconista, RG nº 15.524.239-30 SSP/BA, CPF/MF nº 039.877.725-06, pelo regime da <b>comunhão parcial de bens, na vigência da Lei Federal nº 6.015/73.</b>	<b>LOTE 15 (quinze) do SETOR 02 (dois) da QUADRA 13 (treze)</b> , Área: 164.24 m <sup>2</sup> , Perímetro : 57.37 m localizado no Bairro Conjunto Habitacional Raul Teixeira Braga, Xique-Xique/BA, com as seguintes descrição, caracterização e confrontações: Inicia-se a descrição deste perímetro no vértice Pt0, de coordenadas N 8802042.92 m e E 749682.26 m, Datum SIRGAS 2000 com Meridiano Central -45, localizado a Rua Cinquenta e Cinco, Bairro Conjunto Habitacional Raul Teixeira Braga, deste, segue confrontando com Rua Cinquenta e Cinco, com os seguintes azimute plano e distância:111°43'48.38" e 7.93 m; até o vértice Pt1, de coordenadas N 8802039.98 m e E 749689.63 m; deste, segue confrontando com Lote 16, com os seguintes azimute plano e distância:197°16'22.98" e 20.52 m; até o vértice Pt2, de coordenadas N 8802020.39 m e E 749683.53 m; deste, segue confrontando com Lotes 21 e 22, com os seguintes azimute plano e distância:288°08'26.01" e 7.92 m; até o vértice Pt3, de coordenadas N 8802022.85 m e E 749676.01 m; deste, segue confrontando com Lote 14, com os seguintes azimute plano e distância:17°19'23.06" e 21.02 m; até o	15/2021



PREFEITURA  
**XIQUE-XIQUE**  
TRABALHO SÉRIO, FUTURO CERTO.

SECRETARIA DA  
AÇÃO SOCIAL,  
TRABALHO E RENDA

		<p>vértice Pt0, de coordenadas N 8802042.92 m e E 749682.26 m, encerrando esta descrição. Todas as coordenadas aqui descritas estão georreferenciadas ao Sistema Geodésico Brasileiro, e encontram-se representadas no sistema UTM, referenciadas ao Meridiano Central -45, tendo como DATUM SIRGAS 2000 .Todos os azimutes e distâncias, área e perímetro foram calculados no plano de projeção UTM.</p>	
<p><b>16</b></p>	<p><b>MANOEL PEREIRA SANTOS</b>, brasileiro, solteiro, maior, pedreiro, RG nº 09.420.015-75 SSP/BA, CPF/MF nº 071.865.215-09; Filiação: Nome da Mãe: Rosalina Pereira Santos Nome do Pai: ----- Endereço: residente e domiciliado na Rua 55, nº 100, Bairro Conjunto Habitacional Raul Teixeira Braga, Xique-Xique Bahia /BA.</p>	<p><b>LOTE 16 (dezesseis)</b> do <b>SETOR 02 (dois)</b> da <b>QUADRA 13 (treze)</b>, Área: 181.77 m<sup>2</sup>, Perímetro : 58.64 m localizado no Bairro Conjunto Habitacional Raul Teixeira Braga, Xique-Xique/BA, com as seguintes descrição, caracterização e confrontações: Inicia-se a descrição deste perímetro no vértice Pt0, de coordenadas N 8802039.81 m e E 749689.58 m, Datum SIRGAS 2000 com Meridiano Central -45, localizado a Rua Cinquenta e Cinco, Bairro Conjunto Habitacional Raul Teixeira Braga, deste, segue confrontando com Rua Cinquenta e Cinco, com os seguintes azimute plano e distância:106°57'45.90" e 9.04 m; até o vértice Pt1, de coordenadas N 8802037.18 m e E 749698.23 m; deste, segue confrontando com Lote 17, com os seguintes azimute plano e distância:198°02'34.18" e 20.51 m; até o vértice Pt2, de coordenadas N 8802017.67 m e E 749691.87 m; deste, segue confrontando com Lotes 20 e 21, com os seguintes azimute plano e distância:288°01'23.29" e 8.77 m; até o vértice Pt3, de coordenadas N 8802020.39 m e E 749683.53 m; deste, segue confrontando com Lote 15, com os seguintes azimute plano e distância:17°17'12.94" e 20.35 m; até o vértice Pt0, de coordenadas N 8802039.81 m e E 749689.58 m,</p>	<p>16/2021</p>



PREFEITURA  
**XIQUE-XIQUE**  
TRABALHO SÉRIO, FUTURO CERTO.

SECRETARIA DA  
AÇÃO SOCIAL,  
TRABALHO E RENDA

		encerrando esta descrição. Todas as coordenadas aqui descritas estão georreferenciadas ao Sistema Geodésico Brasileiro, e encontram-se representadas no sistema UTM, referenciadas ao Meridiano Central -45, tendo como DATUM SIRGAS 2000 .Todos os azimutes e distâncias, área e perímetro foram calculados no plano de projeção UTM.	
17	<b>PREFEITURA MUNICIPAL DE XIQUE-XIQUE CNPJ Nº 13.880.257/0001-27 EDIFÍCIO JOSÉ PEREGRINO - PRAÇA DOM MÁXIMO, 384 - CENTRO, XIQUE-XIQUE - BA, 47400-000</b>	<b>LOTE 17 (dezesete) do SETOR 02 (dois) da QUADRA 13 (treze)</b> , localizado no Bairro Conjunto Habitacional Raul Teixeira Braga, Xique-Xique/BA, com as seguintes descrição, caracterização e confrontações: Inicia-se a descrição deste perímetro no vértice Pt0, de coordenadas N 8802037.20 m e E 749698.24 m, Datum SIRGAS 2000 com Meridiano Central -45, localizado a Rua Cinquenta e Cinco, Bairro Conjunto Habitacional Raul Teixeira Braga, deste, segue confrontando com Rua Cinquenta e Cinco, com os seguintes azimute plano e distância:109°31'23.02" e 10.74 m; até o vértice Pt1, de coordenadas N 8802033.62 m e E 749708.36 m; deste, segue confrontando com Transversal 02, com os seguintes azimute plano e distância:196°55'39.34" e 20.13 m; até o vértice Pt2, de coordenadas N 8802014.36 m e E 749702.50 m; deste, segue confrontando com Lotes 18 e 19, com os seguintes azimute plano e distância:285°58'0.86" e 11.14 m; até o vértice Pt3, de coordenadas N 8802017.42 m e E 749691.79 m; deste, segue confrontando com Lote 16, com os seguintes azimute plano e distância:18°03'8.66" e 20.81 m; até o vértice Pt0, de coordenadas N 8802037.20 m e E 749698.24 m, encerrando esta descrição. Todas as coordenadas aqui descritas estão georreferenciadas ao Sistema Geodésico	17/2021





PREFEITURA  
**XIQUE-XIQUE**  
TRABALHO SÉRIO, FUTURO CERTO.

SECRETARIA DA  
AÇÃO SOCIAL,  
TRABALHO E RENDA

		Brasileiro, e encontram-se representadas no sistema UTM, referenciadas ao Meridiano Central -45, tendo como DATUM SIRGAS 2000 .Todos os azimutes e distâncias, área e perímetro foram calculados no plano de projeção UTM.	
18	<b>PREFEITURA MUNICIPAL DE XIQUE-XIQUE CNPJ Nº 13.880.257/0001-27 EDIFÍCIO JOSÉ PEREGRINO - PRAÇA DOM MÁXIMO, 384 - CENTRO, XIQUE-XIQUE - BA, 47400-000</b>	<b>LOTE 18 (dezoito)</b> do <b>SETOR 02 (dois)</b> da <b>QUADRA 13 (treze)</b> , localizado no Bairro Conjunto Habitacional Raul Teixeira Braga, Xique-Xique/BA, com as seguintes descrição, caracterização e confrontações: Inicia-se a descrição deste perímetro no vértice Pt0, de coordenadas N 8802016.08 m e E 749696.51 m, Datum SIRGAS 2000 com Meridiano Central -45, localizado a Rua Cinquenta e Seis, Bairro Conjunto Habitacional Raul Teixeira Braga, deste, segue confrontando com Lote 17, com os seguintes azimute plano e distância:106°20'41.29" e 7.52 m; até o vértice Pt1, de coordenadas N 8802013.97 m e E 749703.73 m; deste, segue confrontando com Transversal 02, com os seguintes azimute plano e distância:197°53'5.88" e 20.67 m; até o vértice Pt2, de coordenadas N 8801994.30 m e E 749697.39 m; deste, segue confrontando com Rua Cinquenta e Seis, com os seguintes azimute plano e distância:242°45'10.16" e 1.66 m; até o vértice Pt3, de coordenadas N 8801993.54 m e E 749695.91 m; deste, segue confrontando com Rua Cinquenta e Seis, com os seguintes azimute plano e distância:287°43'7.50" e 6.07 m; até o vértice Pt4, de coordenadas N 8801995.39 m e E 749690.13 m; deste, segue confrontando com Lote 19, com os seguintes azimute plano e distância:17°08'48.44" e 21.66 m; até o vértice Pt0, de coordenadas N 8802016.08 m e E 749696.51 m, encerrando esta descrição. Todas as	18/2021



PREFEITURA  
**XIQUE-XIQUE**  
TRABALHO SÉRIO, FUTURO CERTO.

SECRETARIA DA  
AÇÃO SOCIAL,  
TRABALHO E RENDA

		coordenadas aqui descritas estão georreferenciadas ao Sistema Geodésico Brasileiro, e encontram-se representadas no sistema UTM, referenciadas ao Meridiano Central -45, tendo como DATUM SIRGAS 2000 .Todos os azimutes e distâncias, área e perímetro foram calculados no plano de projeção UTM.	
19	<b>EDMAR PEREIRA DE BRITO</b> , brasileiro, solteiro, maior, agente de limpeza, RG nº 20.211.380-97 SSP/BA, CPF/MF nº 064.235.165-10; Filiação: Nome da Mãe: Erondina Pereira de Brito Nome do Pai: Francisco Manoel de Brito. Endereço: residente e domiciliado na Rua 55, nº128, Bairro Conjunto Habitacional Raul Teixeira Braga, Xique-Xique Bahia /BA.	<b>LOTE 19 (dezenove)</b> do <b>SETOR 02 (dois)</b> da <b>QUADRA 13 (treze)</b> , Área: 101.51 m <sup>2</sup> , Perímetro : 49.78 m localizado no Bairro Conjunto Habitacional Raul Teixeira Braga, Xique-Xique/BA, com as seguintes descrição, caracterização e confrontações: Inicia-se a descrição deste perímetro no vértice Pt0, de coordenadas N 8802017.42 m e E 749691.79 m, Datum SIRGAS 2000 com Meridiano Central -45, localizado a Rua Cinquenta e Seis, Bairro Conjunto Habitacional Raul Teixeira Braga, deste, segue confrontando com Lote 17, com os seguintes azimute plano e distância:105°48'20.26" e 4.91 m; até o vértice Pt1, de coordenadas N 8802016.08 m e E 749696.51 m; deste, segue confrontando com Lote 18, com os seguintes azimute plano e distância:197°09'30.63" e 19.84 m; até o vértice Pt2, de coordenadas N 8801997.13 m e E 749690.66 m; deste, segue confrontando com Rua Cinquenta e Seis, com os seguintes azimute plano e distância:287°40'52.38" e 5.38 m; até o vértice Pt3, de coordenadas N 8801998.76 m e E 749685.53 m; deste, segue confrontando com Lote 20, com os seguintes azimute plano e distância:18°32'49.23" e 19.68 m; até o vértice Pt0, de coordenadas N 8802017.42 m e E 749691.79 m, encerrando esta descrição. Todas as coordenadas aqui descritas estão georreferenciadas ao Sistema Geodésico Brasileiro, e encontram-se representadas no sistema UTM, referenciadas ao Meridiano Central -45, tendo como DATUM SIRGAS 2000 .Todos os azimutes	19/2021



PREFEITURA  
**XIQUE-XIQUE**  
TRABALHO SÉRIO, FUTURO CERTO.

SECRETARIA DA  
AÇÃO SOCIAL,  
TRABALHO E RENDA

		e distâncias, área e perímetro foram calculados no plano de projeção UTM.	
20	<b>PREFEITURA MUNICIPAL DE XIQUE-XIQUE CNPJ Nº 13.880.257/0001-27 EDIFÍCIO JOSÉ PEREGRINO - PRAÇA DOM MÁXIMO, 384 - CENTRO, XIQUE-XIQUE - BA, 47400-000</b>	<b>LOTE 20 (vinte) do SETOR 02 (dois) da QUADRA 13 (treze)</b> , localizado no Bairro Conjunto Habitacional Raul Teixeira Braga, Xique-Xique/BA, com as seguintes descrição, caracterização e confrontações: Inicia-se a descrição deste perímetro no vértice Pt0, de coordenadas N 8802020.19 m e E 749684.14 m, Datum SIRGAS 2000 com Meridiano Central -45, localizado a Rua Cinquenta e Seis, Bairro Conjunto Habitacional Raul Teixeira Braga, deste, segue confrontando com Lote 16, com os seguintes azimute plano e distância:108°00'45.68" e 8.13 m; até o vértice Pt1, de coordenadas N 8802017.67 m e E 749691.87 m; deste, segue confrontando com Lote 19, com os seguintes azimute plano e distância:198°32'31.49" e 19.87 m; até o vértice Pt2, de coordenadas N 8801998.83 m e E 749685.56 m; deste, segue confrontando com Rua Cinquenta e Seis, com os seguintes azimute plano e distância:288°47'54.22" e 8.20 m; até o vértice Pt3, de coordenadas N 8802001.47 m e E 749677.79 m; deste, segue confrontando com Lote 21, com os seguintes azimute plano e distância:18°44'19.61" e 19.76 m; até o vértice Pt0, de coordenadas N 8802020.19 m e E 749684.14 m, encerrando esta descrição. Todas as coordenadas aqui descritas estão georreferenciadas ao Sistema Geodésico Brasileiro, e encontram-se representadas no sistema UTM, referenciadas ao Meridiano Central -45, tendo como DATUM SIRGAS 2000 .Todos os azimutes e distâncias, área e perímetro foram calculados no plano de projeção UTM.	20/2021



PREFEITURA  
**XIQUE-XIQUE**  
TRABALHO SÉRIO, FUTURO CERTO.

SECRETARIA DA  
**AÇÃO SOCIAL,  
TRABALHO E RENDA**

21	<p><b>JOÃO BATISTA DOS SANTOS OLIVEIRA</b>, brasileiro, solteiro, maior, comerciante, RG nº 14.755.566-32 SSP/BA, CPF/MF nº 858.122.475-01; Filiação: Nome da Mãe: Valdiva Pereira dos Santos Nome do Pai: Virgílio Amâncio de Oliveira. Endereço: residente e domiciliado na Rua 56, nº 95, Bairro Conjunto Habitacional Raul Teixeira Braga, Xique-Xique Bahia /BA.</p>	<p><b>LOTE 21 (vinte e dois) do SETOR 02 (dois) da QUADRA 13 (treze)</b>, Área: 74.69 m<sup>2</sup>, Perímetro : 46.96 m localizado no Bairro Conjunto Habitacional Raul Teixeira Braga, Xique-Xique/BA, com as seguintes descrição, caracterização e confrontações: Inicia-se a descrição deste perímetro no vértice Pt0, de coordenadas N 8802021.36 m e E 749680.55 m, Datum SIRGAS 2000 com Meridiano Central -45, localizado a Rua Cinquenta e Seis, Bairro Conjunto Habitacional Raul Teixeira Braga, deste, segue confrontando com Lotes 15 e 16, com os seguintes azimute plano e distância:108°04'16.50" e 3.78 m; até o vértice Pt1, de coordenadas N 8802020.19 m e E 749684.14 m; deste, segue confrontando com Lote 20, com os seguintes azimute plano e distância:198°44'35.19" e 19.75 m; até o vértice Pt2, de coordenadas N 8802001.49 m e E 749677.79 m; deste, segue confrontando com Rua Cinquenta e Seis, com os seguintes azimute plano e distância:289°36'27.32" e 3.82 m; até o vértice Pt3, de coordenadas N 8802002.77 m e E 749674.20 m; deste, segue confrontando com Lote 22, com os seguintes azimute plano e distância:18°51'33.10" e 19.64 m; até o vértice Pt0, de coordenadas N 8802021.36 m e E 749680.55 m, encerrando esta descrição. Todas as coordenadas aqui descritas estão georreferenciadas ao Sistema Geodésico Brasileiro, e encontram-se representadas no sistema UTM, referenciadas ao Meridiano Central -45, tendo como DATUM SIRGAS 2000 .Todos os azimutes e distâncias, área e perímetro foram calculados no plano de projeção UTM.</p>	21/2021



PREFEITURA  
**XIQUE-XIQUE**  
TRABALHO SÉRIO, FUTURO CERTO.

SECRETARIA DA  
AÇÃO SOCIAL,  
TRABALHO E RENDA

22	<p><b>VALDIVA PEREIRA DOS SANTOS</b>, brasileira, solteira, maior, aposentada, RG nº 13.590.885-04 SSP/BA, CPF/MF nº 031.051.945-41; Filiação: Nome da Mãe: Rosalina Pereira dos Santos Nome do Pai: ----- Endereço: residente e domiciliada na Rua 56, nº 97, Bairro Conjunto Habitacional Raul Teixeira Braga, Xique-Xique Bahia /BA.</p>	<p><b>LOTE 22 (vinte e dois) do SETOR 02 (dois) da QUADRA 13 (treze)</b>, Área: 102.14 m<sup>2</sup>, Perímetro : 49.85 m localizado no Bairro Conjunto Habitacional Raul Teixeira Braga, Xique-Xique/BA, com as seguintes descrição, caracterização e confrontações: Inicia-se a descrição deste perímetro no vértice Pt0, de coordenadas N 8802022.97 m e E 749675.67 m, Datum SIRGAS 2000 com Meridiano Central -45, localizado a Rua Cinquenta e Seis, Bairro Conjunto Habitacional Raul Teixeira Braga, deste, segue confrontando com Lote 14, com os seguintes azimute plano e distância:110°08'21.55" e 0.36 m; até o vértice Pt1, de coordenadas N 8802022.85 m e E 749676.01 m; deste, segue confrontando com Lote 15, com os seguintes azimute plano e distância:108°11'26.89" e 4.78 m; até o vértice Pt2, de coordenadas N 8802021.36 m e E 749680.55 m; deste, segue confrontando com Lote 21, com os seguintes azimute plano e distância:198°51'3.89" e 19.77 m; até o vértice Pt3, de coordenadas N 8802002.65 m e E 749674.16 m; deste, segue confrontando com Rua Cinquenta e Seis, com os seguintes azimute plano e distância:288°26'41.77" e 5.21 m; até o vértice Pt4, de coordenadas N 8802004.30 m e E 749669.22 m; deste, segue confrontando com Lote 23, com os seguintes azimute plano e distância:19°03'46.66" e 19.76 m; até o vértice Pt0, de coordenadas N 8802022.97 m e E 749675.67 m, encerrando esta descrição. Todas as coordenadas aqui descritas estão georreferenciadas ao Sistema Geodésico Brasileiro, e encontram-se representadas no sistema UTM, referenciadas ao Meridiano Central -45, tendo como DATUM SIRGAS 2000 .Todos os azimutes e distâncias, área e perímetro foram</p>	22/2021



PREFEITURA  
**XIQUE-XIQUE**  
TRABALHO SÉRIO, FUTURO CERTO.

SECRETARIA DA  
AÇÃO SOCIAL,  
TRABALHO E RENDA

		calculados no plano de projeção UTM.	
23	<b>PREFEITURA MUNICIPAL DE XIQUE-XIQUE CNPJ Nº 13.880.257/0001-27 EDIFÍCIO JOSÉ PEREGRINO - PRAÇA DOM MÁXIMO, 384 - CENTRO, XIQUE-XIQUE - BA, 47400-000</b>	<b>LOTE 23 (vinte e três) do SETOR 02 (dois) da QUADRA 13 (treze)</b> , localizado no Bairro Conjunto Habitacional Raul Teixeira Braga, Xique-Xique/BA, com as seguintes descrição, caracterização e confrontações: Inicia-se a descrição deste perímetro no vértice Pt0, de coordenadas N 8802024.64 m e E 749671.10 m, Datum SIRGAS 2000 com Meridiano Central -45, localizado a Rua Cinquenta e Seis, Bairro Conjunto Habitacional Raul Teixeira Braga, deste, segue confrontando com Lote 14, com os seguintes azimute plano e distância:110°00'47.90" e 4.86 m; até o vértice Pt1, de coordenadas N 8802022.98 m e E 749675.67 m; deste, segue confrontando com Lote 22, com os seguintes azimute plano e distância:199°04'0.63" e 19.76 m; até o vértice Pt2, de coordenadas N 8802004.30 m e E 749669.22 m; deste, segue confrontando com Rua Cinquenta e Seis, com os seguintes azimute plano e distância:289°05'34.34" e 4.68 m; até o vértice Pt3, de coordenadas N 8802005.83 m e E 749664.79 m; deste, segue confrontando com Lote 24, com os seguintes azimute plano e distância:18°33'24.96" e 19.84 m; até o vértice Pt0, de coordenadas N 8802024.64 m e E 749671.10 m, encerrando esta descrição. Todas as coordenadas aqui descritas estão georreferenciadas ao Sistema Geodésico Brasileiro, e encontram-se representadas no sistema UTM, referenciadas ao Meridiano Central -45, tendo como DATUM SIRGAS 2000 .Todos os azimutes e distâncias, área e perímetro foram calculados no plano de projeção UTM.	23/2021



PREFEITURA  
**XIQUE-XIQUE**  
TRABALHO SÉRIO, FUTURO CERTO.

SECRETARIA DA  
AÇÃO SOCIAL,  
TRABALHO E RENDA

24	<b>PREFEITURA MUNICIPAL DE XIQUE-XIQUE CNPJ Nº 13.880.257/0001-27 EDIFÍCIO JOSÉ PEREGRINO - PRAÇA DOM MÁXIMO, 384 - CENTRO, XIQUE-XIQUE - BA, 47400-000</b>	<b>LOTE 24 (vinte e quatro) do SETOR 02 (dois) da QUADRA 13 (treze)</b> , localizado no Bairro Conjunto Habitacional Raul Teixeira Braga, Xique-Xique/BA, com as seguintes descrição, caracterização e confrontações: Inicia-se a descrição deste perímetro no vértice Pt0, de coordenadas N 8802025.83 m e E 749667.80 m, Datum SIRGAS 2000 com Meridiano Central -45, localizado a Rua Cinquenta e Seis, Bairro Conjunto Habitacional Raul Teixeira Braga, deste, segue confrontando com Lote 14, com os seguintes azimute plano e distância:109°56'10.67" e 3.50 m; até o vértice Pt1, de coordenadas N 8802024.64 m e E 749671.09 m; deste, segue confrontando com Lote 23, com os seguintes azimute plano e distância:198°32'56.00" e 19.73 m; até o vértice Pt2, de coordenadas N 8802005.93 m e E 749664.82 m; deste, segue confrontando com Rua Cinquenta e Seis, com os seguintes azimute plano e distância:286°25'56.33" e 2.92 m; até o vértice Pt3, de coordenadas N 8802006.76 m e E 749662.02 m; deste, segue confrontando com Lote 25, com os seguintes azimute plano e distância:16°51'49.98" e 19.93 m; até o vértice Pt0, de coordenadas N 8802025.83 m e E 749667.80 m, encerrando esta descrição. Todas as coordenadas aqui descritas estão georreferenciadas ao Sistema Geodésico Brasileiro, e encontram-se representadas no sistema UTM, referenciadas ao Meridiano Central -45, tendo como DATUM SIRGAS 2000 .Todos os azimutes e distâncias, área e perímetro foram calculados no plano de projeção UTM.	24/2021



PREFEITURA  
**XIQUE-XIQUE**  
TRABALHO SÉRIO, FUTURO CERTO.

SECRETARIA DA  
AÇÃO SOCIAL,  
TRABALHO E RENDA

25	<b>PREFEITURA MUNICIPAL DE XIQUE-XIQUE</b> <b>CNPJ Nº 13.880.257/0001-27 EDIFÍCIO JOSÉ PEREGRINO - PRAÇA DOM MÁXIMO, 384 - CENTRO, XIQUE-XIQUE - BA, 47400-000</b>	<b>LOTE 25 (vinte e cinco) do SETOR 02 (dois) da QUADRA 13 (treze)</b> , localizado no Bairro Conjunto Habitacional Raul Teixeira Braga, Xique-Xique/BA, com as seguintes descrição, caracterização e confrontações: Inicia-se a descrição deste perímetro no vértice Pt0, de coordenadas N 8802028.36 m e E 749660.39 m, Datum SIRGAS 2000 com Meridiano Central -45, localizado a Rua Cinquenta e Seis, Bairro Conjunto Habitacional Raul Teixeira Braga, deste, segue confrontando com Lote 13, com os seguintes azimute plano e distância: 108°48'21.94" e 7.83 m; até o vértice Pt1, de coordenadas N 8802025.83 m e E 749667.80 m; deste, segue confrontando com Lote 24, com os seguintes azimute plano e distância: 196°51'56.64" e 19.90 m; até o vértice Pt2, de coordenadas N 8802006.79 m e E 749662.03 m; deste, segue confrontando com Rua Cinquenta e Seis, com os seguintes azimute plano e distância: 287°33'28.95" e 8.10 m; até o vértice Pt3, de coordenadas N 8802009.23 m e E 749654.31 m; deste, segue confrontando com Lote 26, com os seguintes azimute plano e distância: 17°37'47.39" e 20.07 m; até o vértice Pt0, de coordenadas N 8802028.36 m e E 749660.39 m, encerrando esta descrição. Todas as coordenadas aqui descritas estão georreferenciadas ao Sistema Geodésico Brasileiro, e encontram-se representadas no sistema UTM, referenciadas ao Meridiano Central -45, tendo como DATUM SIRGAS 2000. Todos os azimutes e distâncias, área e perímetro foram calculados no plano de projeção UTM.	25/2021
26	<b>EDSON RIBEIRO DA SILVA</b> , brasileiro, solteiro, maior, lavrador, RG nº 20.797.352-09 SSP/BA,	<b>LOTE 26 (vinte e seis) do SETOR 02 (dois)</b>	26/2021





PREFEITURA  
**XIQUE-XIQUE**  
TRABALHO SÉRIO, FUTURO CERTO.

SECRETARIA DA  
**AÇÃO SOCIAL,  
TRABALHO E RENDA**

27	<p>CPF/MF nº 074.103.085-32; Filiação: Nome da Mãe: Ormezina Ribeiro da Silva Nome do Pai: ----- Endereço: residente e domiciliado na Rua 56, nº 18, Bairro Conjunto Habitacional Raul Teixeira Braga, Xique-Xique Bahia /BA.</p> <p><b>PREFEITURA MUNICIPAL DE XIQUE-XIQUE CNPJ Nº 13.880.257/0001-27 EDIFÍCIO JOSÉ PEREGRINO - PRAÇA DOM MÁXIMO, 384 - CENTRO, XIQUE-XIQUE - BA, 47400-000</b></p>	<p>da <b>QUADRA 13 (treze)</b>, Área: 110.06 m<sup>2</sup>, Perímetro : 50.85 m localizado no Bairro Conjunto Habitacional Raul Teixeira Braga, Xique-Xique/BA, com as seguintes descrição, caracterização e confrontações: Inicia-se a descrição deste perímetro no vértice Pt0, de coordenadas N 8802030.15 m e E 749654.92 m, Datum SIRGAS 2000 com Meridiano Central -45, localizado a Rua Cinquenta e Seis, Bairro Conjunto Habitacional Raul Teixeira Braga, deste, segue confrontando com Lotes 11 e 12, com os seguintes azimute plano e distância:108°10'10.33" e 5.75 m; até o vértice Pt1, de coordenadas N 8802028.36 m e E 749660.38 m; deste, segue confrontando com Lote 25, com os seguintes azimute plano e distância:197°37'26.38" e 19.87 m; até o vértice Pt2, de coordenadas N 8802009.43 m e E 749654.37 m; deste, segue confrontando com Rua Cinquenta e Seis, com os seguintes azimute plano e distância:286°59'52.70" e 5.31 m; até o vértice Pt3, de coordenadas N 8802010.98 m e E 749649.29 m; deste, segue confrontando com Lote 27, com os seguintes azimute plano e distância:16°22'20.98" e 19.99 m; até o vértice Pt0, de coordenadas N 8802030.15 m e E 749654.92 m, encerrando esta descrição. Todas as coordenadas aqui descritas estão georreferenciadas ao Sistema Geodésico Brasileiro, e encontram-se representadas no sistema UTM, referenciadas ao Meridiano Central -45, tendo como DATUM SIRGAS 2000 .Todos os azimutes e distâncias, área e perímetro foram calculados no plano de projeção UTM.</p> <p><b>LOTE 27 (vinte e sete) do SETOR 02 (dois) da QUADRA 13 (treze)</b>, localizado no Bairro Conjunto Habitacional Raul</p>	
----	--	---	--



PREFEITURA  
**XIQUE-XIQUE**  
TRABALHO SÉRIO, FUTURO CERTO.

SECRETARIA DA  
AÇÃO SOCIAL,  
TRABALHO E RENDA

27/2021

<p>28</p>	<p><b>JOSÉ MARIA RIBEIRO DA SILVA</b>, brasileiro, casado, maior, lavrador, RG nº 23.666.207-48 SSP/BA, CPF/MF nº 012.670.728-65; Filiação: Nome da Mãe: Elvira Ribeiro da Silva Nome do Pai: Astrogildo Ribeiro da Silva. Endereço: residentes e domiciliados na Rua 56, nº 57, Bairro Conjunto Habitacional Raul Teixeira Braga, Xique-Xique Bahia /BA.</p>	<p>Teixeira Braga, Xique-Xique/BA, com as seguintes descrição, caracterização e confrontações: Inicia-se a descrição deste perímetro no vértice Pt0, de coordenadas N 8802030.99 m e E 749652.38 m, Datum SIRGAS 2000 com Meridiano Central -45, localizado a Rua Cinquenta e Seis, Bairro Conjunto Habitacional Raul Teixeira Braga, deste, segue confrontando com Lote 11, com os seguintes azimute plano e distância:108°10'13.02" e 2.67 m; até o vértice Pt1, de coordenadas N 8802030.16 m e E 749654.92 m; deste, segue confrontando com Lote 26, com os seguintes azimute plano e distância:196°22'36.59" e 19.99 m; até o vértice Pt2, de coordenadas N 8802010.98 m e E 749649.29 m; deste, segue confrontando com Rua Cinquenta e Seis, com os seguintes azimute plano e distância:290°25'19.42" e 2.85 m; até o vértice Pt3, de coordenadas N 8802011.98 m e E 749646.61 m; deste, segue confrontando com Lote 28, com os seguintes azimute plano e distância:16°52'55.01" e 19.87 m; até o vértice Pt0, de coordenadas N 8802030.99 m e E 749652.38 m, encerrando esta descrição. Todas as coordenadas aqui descritas estão georreferenciadas ao Sistema Geodésico Brasileiro, e encontram-se representadas no sistema UTM, referenciadas ao Meridiano Central -45, tendo como DATUM SIRGAS 2000 .Todos os azimutes e distâncias, área e perímetro foram calculados no plano de projeção UTM.</p> <p><b>LOTE 28 (vinte oito) do SETOR 02 (dois) da QUADRA 13 (treze)</b>, Área: 166.10 m<sup>2</sup>, Perímetro : 57.00 m localizado no Bairro Conjunto Habitacional Raul Teixeira Braga, Xique-Xique/BA, com as seguintes</p>	<p>28/2021</p>
-----------	---	---	----------------



PREFEITURA  
**XIQUE-XIQUE**  
TRABALHO SÉRIO, FUTURO CERTO.

SECRETARIA DA  
AÇÃO SOCIAL,  
TRABALHO E RENDA

<p>Cônjuge: <b>ODETINA DE DEUS DA SILVA</b>, brasileira, aposentada, RG nº 22.298.657-30 SSP/BA, CPF/MF nº 112.112.448-81, pelo regime da <b>comunhão universal de bens</b>.</p> <p><b>EDILSON SILVA DOS SANTOS</b>, brasileiro, casado, maior, pedreiro, RG nº 03.825.624-02 SSP/BA, CPF/MF nº 279.998.235-20; Filiação: Nome da Mãe: Maria da Hora Conceição Nome do Pai: ----- Endereço: residentes e domiciliados na Rua 56, nº 49, Bairro Conjunto Habitacional Raul Teixeira Braga, Xique-Xique Bahia /BA. Cônjuge: <b>JOANA OLIVEIRA PEIXOTO</b>, brasileira, lavradora, RG nº 05.522.086-04 SSP/BA, CPF/MF nº 296.767.115-00, pelo regime da <b>comunhão parcial de</b></p>	<p>descrição, caracterização e confrontações: Inicia-se a descrição deste perímetro no vértice Pt0, de coordenadas N 8802033.76 m e E 749644.91 m, Datum SIRGAS 2000 com Meridiano Central -45, localizado a Rua Cinquenta e Seis, Bairro Conjunto Habitacional Raul Teixeira Braga, deste, segue confrontando com Lotes 08 e 09, com os seguintes azimute plano e distância: 106°58'36.83" e 5.01 m; até o vértice Pt1, de coordenadas N 8802032.30 m e E 749649.70 m; deste, segue confrontando com Lote 10, com os seguintes azimute plano e distância: 113°04'39.31" e 2.96 m; até o vértice Pt2, de coordenadas N 8802031.14 m e E 749652.43 m; deste, segue confrontando com Lote 27, com os seguintes azimute plano e distância: 196°53'26.11" e 20.18 m; até o vértice Pt3, de coordenadas N 8802011.83 m e E 749646.57 m; deste, segue confrontando com Rua Cinquenta e Seis, com os seguintes azimute plano e distância: 286°08'29.21" e 8.27 m; até o vértice Pt4, de coordenadas N 8802014.13 m e E 749638.62 m; deste, segue confrontando com Lote 29, com os seguintes azimute plano e distância: 17°46'39.13" e 20.61 m; até o vértice Pt0, de coordenadas N 8802033.76 m e E 749644.91 m, encerrando esta descrição. Todas as coordenadas aqui descritas estão georreferenciadas ao Sistema Geodésico Brasileiro, e encontram-se representadas no sistema UTM, referenciadas ao Meridiano Central -45, tendo como DATUM SIRGAS 2000. Todos os azimutes e distâncias, área e perímetro foram calculados no plano de projeção UTM.</p> <p><b>LOTE 29 (vinte nove) do SETOR 02 (dois) da QUADRA 13 (treze)</b>, Área: 152.37 m<sup>2</sup>, Perímetro : 55.97 m localizado no Bairro Conjunto Habitacional Raul Teixeira Braga, Xique-Xique/BA, com as seguintes descrição, caracterização e confrontações: Inicia-se a descrição deste</p>	<p>29/2021</p>
---	--	----------------



PREFEITURA  
**XIQUE-XIQUE**  
TRABALHO SÉRIO, FUTURO CERTO.

SECRETARIA DA  
AÇÃO SOCIAL,  
TRABALHO E RENDA

30	<p>bens, na vigência da Lei Federal nº 6.015/73.</p> <p><b>PREFEITURA MUNICIPAL DE XIQUE-XIQUE CNPJ Nº 13.880.257/0001-27 EDIFÍCIO JOSÉ PEREGRINO - PRAÇA DOM MÁXIMO, 384 - CENTRO, XIQUE-XIQUE - BA, 47400-000</b></p>	<p>perímetro no vértice Pt0, de coordenadas N 8802035.98 m e E 749637.81 m, Datum SIRGAS 2000 com Meridiano Central -45, localizado a Rua Cinquenta e Seis, Bairro Conjunto Habitacional Raul Teixeira Braga, deste, segue confrontando com Lote 08, com os seguintes azimute plano e distância:107°24'30.25" e 7.44 m; até o vértice Pt1, de coordenadas N 8802033.76 m e E 749644.91 m; deste, segue confrontando com Lote 28, com os seguintes azimute plano e distância:197°45'38.90" e 20.61 m; até o vértice Pt2, de coordenadas N 8802014.13 m e E 749638.62 m; deste, segue confrontando com Rua Cinquenta e Seis, com os seguintes azimute plano e distância:287°43'25.92" e 7.37 m; até o vértice Pt3, de coordenadas N 8802016.38 m e E 749631.59 m; deste, segue confrontando com Lote 30, com os seguintes azimute plano e distância:17°35'20.44" e 20.57 m; até o vértice Pt0, de coordenadas N 8802035.98 m e E 749637.81 m, encerrando esta descrição. Todas as coordenadas aqui descritas estão georreferenciadas ao Sistema Geodésico Brasileiro, e encontram-se representadas no sistema UTM, referenciadas ao Meridiano Central -45, tendo como DATUM SIRGAS 2000 .Todos os azimutes e distâncias, área e perímetro foram calculados no plano de projeção UTM.</p> <p><b>LOTE 30 (trinta) do SETOR 02 (dois) da QUADRA 13 (treze),</b> localizado no Bairro Conjunto Habitacional Raul Teixeira Braga, Xique-Xique/BA, com as seguintes descrição, caracterização e confrontações: Inicia-se a descrição deste perímetro no vértice Pt0, de coordenadas N 8802038.77 m e E 749629.72 m, Datum SIRGAS 2000 com Meridiano Central -45,</p>	30/2021
----	---	--	---------



PREFEITURA  
**XIQUE-XIQUE**  
TRABALHO SÉRIO, FUTURO CERTO.

SECRETARIA DA  
AÇÃO SOCIAL,  
TRABALHO E RENDA

31	<p><b>PREFEITURA MUNICIPAL DE XIQUE-XIQUE</b> <b>CNPJ Nº 13.880.257/0001-27 EDIFÍCIO JOSÉ</b> <b>PEREGRINO - PRAÇA DOM MÁXIMO, 384 -</b> <b>CENTRO, XIQUE-XIQUE - BA, 47400-000</b></p>	<p>localizado a Rua Cinquenta e Seis, Bairro Conjunto Habitacional Raul Teixeira Braga, deste, segue confrontando com Lote 07, com os seguintes azimute plano e distância:109°05'36.57" e 8.24 m; até o vértice Pt1, de coordenadas N 8802036.08 m e E 749637.51 m; deste, segue confrontando com Lote 08, com os seguintes azimute plano e distância:107°00'36.01" e 0.32 m; até o vértice Pt2, de coordenadas N 8802035.99 m e E 749637.81 m; deste, segue confrontando com Lote 29, com os seguintes azimute plano e distância:197°35'33.43" e 23.12 m; até o vértice Pt3, de coordenadas N 8802013.94 m e E 749630.82 m; deste, segue confrontando com Rua Cinquenta e Seis, com os seguintes azimute plano e distância:288°49'13.49" e 8.52 m; até o vértice Pt4, de coordenadas N 8802016.69 m e E 749622.76 m; deste, segue confrontando com Lote 31, com os seguintes azimute plano e distância:17°29'30.74" e 23.15 m; até o vértice Pt0, de coordenadas N 8802038.77 m e E 749629.72 m, encerrando esta descrição. Todas as coordenadas aqui descritas estão georreferenciadas ao Sistema Geodésico Brasileiro, e encontram-se representadas no sistema UTM, referenciadas ao Meridiano Central -45, tendo como DATUM SIRGAS 2000 .Todos os azimutes e distâncias, área e perímetro foram calculados no plano de projeção UTM.</p> <p><b>LOTE 31 (trinta e um) do SETOR 02 (dois) da QUADRA 13 (treze),</b> localizado no Bairro Conjunto Habitacional Raul Teixeira Braga, Xique-Xique/BA, com as seguintes descrição, caracterização e confrontações: Inicia-se a descrição deste perímetro no vértice Pt0, de coordenadas N 8802041.15 m e E 749622.06 m, Datum SIRGAS 2000 com Meridiano Central -45, localizado a Rua Cinquenta e Seis, Bairro Conjunto Habitacional Raul Teixeira</p>	31/2021
----	---	---	---------



PREFEITURA  
**XIQUE-XIQUE**  
TRABALHO SÉRIO, FUTURO CERTO.

SECRETARIA DA  
AÇÃO SOCIAL,  
TRABALHO E RENDA

32	<p><b>PREFEITURA MUNICIPAL DE XIQUE-XIQUE</b> <b>CNPJ Nº 13.880.257/0001-27 EDIFÍCIO JOSÉ PEREGRINO - PRAÇA DOM MÁXIMO, 384 - CENTRO, XIQUE-XIQUE - BA, 47400-000</b></p>	<p>Braga, deste, segue confrontando com Lote 05, com os seguintes azimute plano e distância:106°28'21.69" e 0.99 m; até o vértice Pt1, de coordenadas N 8802040.87 m e E 749623.02 m; deste, segue confrontando com Lote 06, com os seguintes azimute plano e distância:107°20'33.98" e 7.02 m; até o vértice Pt2, de coordenadas N 8802038.78 m e E 749629.71 m; deste, segue confrontando com Lote 30, com os seguintes azimute plano e distância:197°30'36.57" e 20.48 m; até o vértice Pt3, de coordenadas N 8802019.25 m e E 749623.55 m; deste, segue confrontando com Rua Cinquenta e Seis, com os seguintes azimute plano e distância:289°52'42.48" e 8.14 m; até o vértice Pt4, de coordenadas N 8802022.02 m e E 749615.90 m; deste, segue confrontando com Lote 32, com os seguintes azimute plano e distância:17°51'26.05" e 20.10 m; até o vértice Pt0, de coordenadas N 8802041.15 m e E 749622.06 m, encerrando esta descrição. Todas as coordenadas aqui descritas estão georreferenciadas ao Sistema Geodésico Brasileiro, e encontram-se representadas no sistema UTM, referenciadas ao Meridiano Central -45, tendo como DATUM SIRGAS 2000 .Todos os azimutes e distâncias, área e perímetro foram calculados no plano de projeção UTM.</p> <p><b>LOTE 32 (trinta e dois) do SETOR 02 (dois) da QUADRA 13 (treze)</b>, localizado no Bairro Conjunto Habitacional Raul Teixeira Braga, Xique-Xique/BA, com as seguintes descrição, caracterização e confrontações: Inicia-se a descrição deste perímetro no vértice Pt0, de coordenadas N 8802043.64 m e E 749614.35 m, Datum SIRGAS 2000 com Meridiano Central - 45, localizado a Rua Cinquenta e Seis, Bairro Conjunto Habitacional Raul Teixeira Braga, deste, segue confrontando com Lotes 03 e 04, com os seguintes azimute plano e distância:108°26'6.34" e</p>	32/2021
----	---	--	---------



PREFEITURA  
**XIQUE-XIQUE**  
TRABALHO SÉRIO, FUTURO CERTO.

SECRETARIA DA  
AÇÃO SOCIAL,  
TRABALHO E RENDA

33	<p><b>WILSON DE SOUZA TEIXEIRA</b>, brasileiro, solteiro, maior, comerciante, RG nº 02.759.145-00 SSP/BA, CPF/MF nº 950.454.905-59; Filiação: Nome da Mãe: Carmelita de Souza Teixeira Nome do Pai: Florisvaldo de Souza Teixeira. Endereço: residente e domiciliado na Rua 55, nº 17, Bairro Conjunto Habitacional Raul Teixeira Braga, Xique-Xique Bahia /BA.</p>	<p>5.78 m; até o vértice Pt1, de coordenadas N 8802041.81 m e E 749619.84 m; deste, segue confrontando com Lote 05, com os seguintes azimute plano e distância:106°33'24.77" e 2.32 m; até o vértice Pt2, de coordenadas N 8802041.15 m e E 749622.06 m; deste, segue confrontando com Lote 31, com os seguintes azimute plano e distância:197°51'30.22" e 19.99 m; até o vértice Pt3, de coordenadas N 8802022.12 m e E 749615.93 m; deste, segue confrontando com Rua Cinquenta e Seis, com os seguintes azimute plano e distância:286°46'20.75" e 7.80 m; até o vértice Pt4, de coordenadas N 8802024.37 m e E 749608.47 m; deste, segue confrontando com Lote 33, com os seguintes azimute plano e distância:16°58'54.65" e 20.15 m; até o vértice Pt0, de coordenadas N 8802043.64 m e E 749614.35 m, encerrando esta descrição. Todas as coordenadas aqui descritas estão georreferenciadas ao Sistema Geodésico Brasileiro, e encontram-se representadas no sistema UTM, referenciadas ao Meridiano Central -45, tendo como DATUM SIRGAS 2000 .Todos os azimutes e distâncias, área e perímetro foram calculados no plano de projeção UTM.</p> <p><b>LOTE 33 (trinta e três) do SETOR 02 (dois) da QUADRA 13 (treze)</b>, Área: 168.31 m<sup>2</sup>, Perímetro : 57.15 m localizado no Bairro Conjunto Habitacional Raul Teixeira Braga, Xique-Xique/BA, com as seguintes descrição, caracterização e confrontações: Inicia-se a descrição deste perímetro no vértice Pt0, de coordenadas N 8802046.32 m e E 749606.58 m, Datum SIRGAS 2000 com Meridiano Central -45, localizado a Rua Cinquenta e Seis, Bairro Conjunto Habitacional Raul Teixeira Braga, deste, segue confrontando com Lote 03, com os seguintes azimute plano e distância:108°59'21.02" e 8.21</p>	33/2021
----	---	--	---------



PREFEITURA  
**XIQUE-XIQUE**  
TRABALHO SÉRIO, FUTURO CERTO.

SECRETARIA DA  
AÇÃO SOCIAL,  
TRABALHO E RENDA

<p>34</p>	<p><b>ERLEY DE SOUZA TEIXEIRA</b>, brasileiro, casado, maior, comerciante, RG nº 12.704.834-04 SSP/BA, CPF/MF nº 022.120.245-50; Filiação: Nome da Mãe: Jacira Maria de Figueiredo Nome do Pai: Wilson de Souza Teixeira. Endereço: residentes e domiciliados na travessa da Rua 56, nº70, Bairro Conjunto Habitacional Raul Teixeira Braga, Xique-Xique Bahia /BA. Cônjuge: <b>KARINE ANE CARVALHO TEIXEIRA</b>, brasileira, fotografa, RG nº 10.121.728-56 SSP/BA, CPF/MF nº 026.957.815-39, pelo regime da <b>comunhão parcial de bens, na vigência da Lei Federal nº 6.015/73.</b></p>	<p>m; até o vértice Pt1, de coordenadas N 8802043.65 m e E 749614.34 m; deste, segue confrontando com Lote 32, com os seguintes azimute plano e distância:196°57'10.85" e 20.35 m; até o vértice Pt2, de coordenadas N 8802024.18 m e E 749608.41 m; deste, segue confrontando com Rua Cinquenta e Seis, com os seguintes azimute plano e distância:289°58'43.85" e 8.42 m; até o vértice Pt3, de coordenadas N 8802027.06 m e E 749600.49 m; deste, segue confrontando com Lote 34, com os seguintes azimute plano e distância:17°32'5.15" e 20.20 m; até o vértice Pt0, de coordenadas N 8802046.32 m e E 749606.58 m, encerrando esta descrição. Todas as coordenadas aqui descritas estão georreferenciadas ao Sistema Geodésico Brasileiro, e encontram-se representadas no sistema UTM, referenciadas ao Meridiano Central - 45, tendo como DATUM SIRGAS 2000 .Todos os azimutes e distâncias, área e perímetro foram calculados no plano de projeção UTM.</p> <p><b>LOTE 34 (trinta e quatro) do SETOR 02 (dois) da QUADRA 13 (treze)</b>, Área: 177.54 m², Perímetro : 58.12 m localizado no Bairro Conjunto Habitacional Raul Teixeira Braga, Xique-Xique/BA, com as seguintes descrição, caracterização e confrontações: Inicia-se a descrição deste perímetro no vértice Pt0, de coordenadas N 8802049.34 m e E 749598.28 m, Datum SIRGAS 2000 com Meridiano Central -45, localizado a Rua Cinquenta e Seis, Bairro Conjunto Habitacional Raul Teixeira Braga, deste, segue confrontando com Lote 01 e 02, com os seguintes azimute plano e distância:110°00'33.56" e 8.83 m; até o vértice Pt1, de coordenadas N 8802046.32 m e E 749606.57 m; deste,</p>	<p>34/2021</p>
-----------	--	---	----------------





PREFEITURA  
**XIQUE-XIQUE**  
TRABALHO SÉRIO, FUTURO CERTO.

SECRETARIA DA  
AÇÃO SOCIAL,  
TRABALHO E RENDA

		<p>segue confrontando com Lote 33, com os seguintes azimute plano e distância:197°31'59.02" e 20.20 m; até o vértice Pt2, de coordenadas N 8802027.06 m e E 749600.49 m; deste, segue confrontando com Rua Cinquenta e Seis, com os seguintes azimute plano e distância:288°19'37.38" e 8.66 m; até o vértice Pt3, de coordenadas N 8802029.79 m e E 749592.27 m; deste, segue confrontando com Lote 35, com os seguintes azimute plano e distância:17°04'40.78" e 20.46 m; até o vértice Pt0, de coordenadas N 8802049.34 m e E 749598.28 m, encerrando esta descrição. Todas as coordenadas aqui descritas estão georreferenciadas ao Sistema Geodésico Brasileiro, e encontram-se representadas no sistema UTM, referenciadas ao Meridiano Central -45, tendo como DATUM SIRGAS 2000 .Todos os azimutes e distâncias, área e perímetro foram calculados no plano de projeção UTM.</p>	

1. Os Beneficiários ficam cientificados que apenas poderão gozar das benesses e gratuidades da REURB-S caso cumpram os requisitos previstos na Lei Federal nº 13.465/17 e no Decreto Federal nº 9.310/2018.

Xique-Xique/BA, 27 de Agosto de 2021.

REINALDO TEIXEIRA BRAGA FILHO  
Prefeito Municipal  
Presidente da Comissão Municipal de Regularização Fundiária



PREFEITURA  
**XIQUE-XIQUE**  
TRABALHO SÉRIO, FUTURO CERTO.

SECRETARIA DA  
AÇÃO SOCIAL,  
TRABALHO E RENDA

	nacionalidade, profissão, estado civil e endereço)	regularizado	Legitimação Fundiária
1	<p><b>PREFEITURA MUNICIPAL DE XIQUE-XIQUE CNPJ Nº 13.880.257/0001-27 EDIFÍCIO JOSÉ PEREGRINO - PRAÇA DOM MÁXIMO, 384 - CENTRO, XIQUE-XIQUE - BA, 47400-000</b></p>	<p><b>LOTE 01 (um) do SETOR 2 (dois) da QUADRA 14 (doze)</b>, localizado no Bairro Conjunto Habitacional Raul Teixeira Braga, Xique-Xique/BA, com as seguintes descrição, caracterização e confrontações: Inicia-se a descrição deste perímetro no vértice Pt0, de coordenadas N 8802032.00 m e E 749720.07 m, Datum SIRGAS 2000 com Meridiano Central -45, localizado a Rua Cinquenta e Cinco, Bairro Conjunto Habitacional Raul Teixeira Braga, deste, segue confrontando com Rua Cinquenta e Cinco, com os seguintes azimute plano e distância:109°15'39.81" e 8.92 m; até o vértice Pt1, de coordenadas N 8802029.06 m e E 749728.49 m; deste, segue confrontando com Lote 02, com os seguintes azimute plano e distância:197°35'59.74" e 13.77 m; até o vértice Pt2, de coordenadas N 8802015.93 m e E 749724.33 m; deste, segue confrontando com Lote 30, com os seguintes azimute plano e distância:285°44'59.19" e 4.01 m; até o vértice Pt3, de coordenadas N 8802017.02 m e E 749720.46 m; deste, segue confrontando com Lote 30, com os seguintes azimute plano e distância:18°51'50.44" e 0.97 m; até o vértice Pt4, de coordenadas N 8802017.94 m e E 749720.78 m; deste, segue confrontando com Lote 30, com os seguintes azimute plano e distância:287°05'35.25" e 5.00 m; até o vértice Pt5, de coordenadas N 8802019.41 m e E 749715.99 m; deste, segue confrontando com Transversal 02, com os seguintes azimute plano e distância:17°57'14.40" e 13.24 m; até o vértice Pt0, de coordenadas N 8802032.00 m e E 749720.07 m, encerrando esta descrição. Todas as coordenadas aqui descritas estão georreferenciadas ao Sistema Geodésico Brasileiro, e encontram-se representadas no sistema UTM, referenciadas ao Meridiano Central -45, tendo como DATUM SIRGAS 2000 .Todos os azimutes e distâncias, área e perímetro foram calculados no plano de projeção UTM.</p>	01/2021
2	<p><b>PREFEITURA MUNICIPAL DE XIQUE-XIQUE CNPJ Nº 13.880.257/0001-27 EDIFÍCIO JOSÉ PEREGRINO - PRAÇA DOM MÁXIMO, 384 - CENTRO, XIQUE-XIQUE - BA, 47400-000</b></p>	<p><b>LOTE 02 (dois) do SETOR 2 (dois) da QUADRA 14 (quatorze)</b>, localizado no Bairro Conjunto Habitacional Raul Teixeira Braga, Xique-Xique/BA, com as seguintes descrição, caracterização e</p>	02/2021



PREFEITURA  
**XIQUE-XIQUE**  
TRABALHO SÉRIO, FUTURO CERTO.

SECRETARIA DA  
AÇÃO SOCIAL,  
TRABALHO E RENDA

		<p>confrontações: Inicia-se a descrição deste perímetro no vértice Pt0, de coordenadas N 8802027.41 m e E 749727.98 m, Datum SIRGAS 2000 com Meridiano Central -45, localizado a Rua Cinquenta e Cinco, Bairro Conjunto Habitacional Raul Teixeira Braga, deste, segue confrontando com Rua Cinquenta e Cinco, com os seguintes azimute plano e distância: 109°27'36.95" e 8.46 m; até o vértice Pt1, de coordenadas N 8802024.59 m e E 749735.96 m; deste, segue confrontando com Lote 03, com os seguintes azimute plano e distância: 198°02'15.21" e 19.07 m; até o vértice Pt2, de coordenadas N 8802006.46 m e E 749730.05 m; deste, segue confrontando com Lote 27, com os seguintes azimute plano e distância: 196°25'57.41" e 0.18 m; até o vértice Pt3, de coordenadas N 8802006.28 m e E 749730.00 m; deste, segue confrontando com Lote 27, com os seguintes azimute plano e distância: 283°53'33.61" e 8.35 m; até o vértice Pt4, de coordenadas N 8802008.29 m e E 749721.89 m; deste, segue confrontando com Lotes 30 e 01, com os seguintes azimute plano e distância: 17°39'47.58" e 20.07 m; até o vértice Pt0, de coordenadas N 8802027.41 m e E 749727.98 m, encerrando esta descrição. Todas as coordenadas aqui descritas estão georreferenciadas ao Sistema Geodésico Brasileiro, e encontram-se representadas no sistema UTM, referenciadas ao Meridiano Central -45, tendo como DATUM SIRGAS 2000. Todos os azimutes e distâncias, área e perímetro foram calculados no plano de projeção UTM.</p>	
3	<p><b>PREFEITURA MUNICIPAL DE XIQUE-XIQUE</b> CNPJ Nº 13.880.257/0001-27 <b>EDIFÍCIO JOSÉ PEREGRINO - PRAÇA DOM MÁXIMO, 384 - CENTRO, XIQUE-XIQUE - BA, 47400-000</b></p>	<p><b>LOTE 03 (três) do SETOR 2 (dois) da QUADRA 14 (quatorze)</b>, localizado no Bairro Conjunto Habitacional Raul Teixeira Braga, Xique-Xique/BA, com as seguintes descrição, caracterização e confrontações: Inicia-se a descrição deste perímetro no vértice Pt0, de coordenadas</p>	03/2021



PREFEITURA  
**XIQUE-XIQUE**  
TRABALHO SÉRIO, FUTURO CERTO.

SECRETARIA DA  
AÇÃO SOCIAL,  
TRABALHO E RENDA

		<p>N 8802024.59 m e E 749735.96 m, Datum SIRGAS 2000 com Meridiano Central -45, localizado a Rua Cinquenta e Cinco, Bairro Conjunto Habitacional Raul Teixeira Braga, deste, segue confrontando com Rua Cinquenta e Cinco, com os seguintes azimute plano e distância: 108°04'31.54" e 3.85 m; até o vértice Pt1, de coordenadas N 8802023.39 m e E 749739.62 m; deste, segue confrontando com Lote 04, com os seguintes azimute plano e distância: 198°07'8.77" e 19.24 m; até o vértice Pt2, de coordenadas N 8802005.10 m e E 749733.64 m; deste, segue confrontando com Lote 27, com os seguintes azimute plano e distância: 290°44'51.24" e 3.83 m; até o vértice Pt3, de coordenadas N 8802006.46 m e E 749730.05 m; deste, segue confrontando com Lote 02, com os seguintes azimute plano e distância: 18°02'40.87" e 19.07 m; até o vértice Pt0, de coordenadas N 8802024.59 m e E 749735.96 m, encerrando esta descrição. Todas as coordenadas aqui descritas estão georreferenciadas ao Sistema Geodésico Brasileiro, e encontram-se representadas no sistema UTM, referenciadas ao Meridiano Central -45, tendo como DATUM SIRGAS 2000. Todos os azimutes e distâncias, área e perímetro foram calculados no plano de projeção UTM</p>	
<p>4</p>	<p><b>BRASILICIA PEREIRA DE CARVALHO</b>, brasileira, solteira, maior, aposentada, RG nº 09.552.015-51 – SSP/BA, CPF/MF nº 968.924.635-68; Filiação: Nome da Mãe: Rosa Pereira de Carvalho. Nome do Pai: ----- Endereço: residente e domiciliada na Rua 55, nº 150, Bairro Conjunto Habitacional Raul Teixeira Braga, Xique-Xique Bahia/BA.</p>	<p><b>LOTE 04 (quatro) do SETOR 2 (dois) da QUADRA 14 (quatorze)</b>, localizado no Bairro Conjunto Habitacional Raul Teixeira Braga, Xique-Xique/BA, com as seguintes descrição, caracterização e confrontações: Inicia-se a descrição deste perímetro no vértice Pt0, de coordenadas N 8802023.62 m e E 749739.70 m, Datum SIRGAS 2000 com Meridiano Central -</p>	<p>04/2021</p>



PREFEITURA  
**XIQUE-XIQUE**  
TRABALHO SÉRIO, FUTURO CERTO.

SECRETARIA DA  
AÇÃO SOCIAL,  
TRABALHO E RENDA

		<p>45, localizado a Rua Cinquenta e Cinco, Bairro Conjunto Habitacional Raul Teixeira Braga, deste, segue confrontando com Rua Cinquenta e Cinco, com os seguintes azimute plano e distância: 108°33'48.90" e 5.30 m; até o vértice Pt1, de coordenadas N 8802021.93 m e E 749744.73 m; deste, segue confrontando com Lote 05, com os seguintes azimute plano e distância: 198°34'3.13" e 19.67 m; até o vértice Pt2, de coordenadas N 8802003.28 m e E 749738.46 m; deste, segue confrontando com Lotes 25 e 26, com os seguintes azimute plano e distância: 290°39'56.84" e 5.15 m; até o vértice Pt3, de coordenadas N 8802005.10 m e E 749733.64 m; deste, segue confrontando com Lote 03, com os seguintes azimute plano e distância: 18°07'13.99" e 19.48 m; até o vértice Pt0, de coordenadas N 8802023.62 m e E 749739.70 m, encerrando esta descrição. Todas as coordenadas aqui descritas estão georreferenciadas ao Sistema Geodésico Brasileiro, e encontram-se representadas no sistema UTM, referenciadas ao Meridiano Central -45, tendo como DATUM SIRGAS 2000. Todos os azimutes e distâncias, área e perímetro foram calculados no plano de projeção UTM.</p>	
5	<p><b>DINAIR DO NASCIMENTO LACERDA</b>, brasileira, casada, maior, lavradora, RG nº 07.265.955-60 SSP/BA, CPF/MF nº 026.327.475-62; Filiação: Nome da Mãe: Francisca Dias Pereira Nome do Pai: Manoel do Nascimento Pereira. Endereço: residentes e domiciliados na Rua 55, nº156, Bairro Conjunto Habitacional Raul Teixeira Braga, Xique-Xique Bahia /BA. Cônjuge: <b>LIDIO PEREIRA LACERDA</b>, brasileiro, lavrador, RG nº 05.885.754-02 SSP/BA, CPF/MF nº 605.743.055-72, pelo regime da <b>comunhão universal de bens</b>.</p>	<p><b>LOTE 05 (cinco) do SETOR 2 (dois) da QUADRA 14 (quatorze)</b>, localizado no Bairro Conjunto Habitacional Raul Teixeira Braga, Xique-Xique/BA, com as seguintes descrição, caracterização e confrontações: Inicia-se a descrição deste perímetro no vértice Pt0, de coordenadas N 8802022.00 m e E 749744.75 m, Datum SIRGAS 2000 com Meridiano Central -45, localizado a Rua Cinquenta e Cinco, Bairro Conjunto Habitacional Raul Teixeira Braga, deste, segue confrontando</p>	05/2021



PREFEITURA  
**XIQUE-XIQUE**  
TRABALHO SÉRIO, FUTURO CERTO.

SECRETARIA DA  
AÇÃO SOCIAL,  
TRABALHO E RENDA

		<p>com Rua Cinquenta e Cinco, com os seguintes azimute plano e distância: 109°16'22.37" e 5.11 m ; até o vértice Pt1, de coordenadas N 8802020.31 m e E 749749.57 m; deste, segue confrontando com Lote 06, com os seguintes azimute plano e distância: 198°11'14.62" e 19.91 m; até o vértice Pt2, de coordenadas N 8802001.40 m e E 749743.36 m; deste, segue confrontando com Lote 25, com os seguintes azimute plano e distância: 291°04'30.32" e 5.25 m; até o vértice Pt3, de coordenadas N 8802003.28 m e E 749738.46 m; deste, segue confrontando com Lote 04, com os seguintes azimute plano e distância: 18°33'50.24" e 19.74 m; até o vértice Pt0, de coordenadas N 8802022.00 m e E 749744.75 m, encerrando esta descrição. Todas as coordenadas aqui descritas estão georreferenciadas ao Sistema Geodésico Brasileiro, e encontram-se representadas no sistema UTM, referenciadas ao Meridiano Central -45, tendo como DATUM SIRGAS 2000. Todos os azimutes e distâncias, área e perímetro foram calculados no plano de projeção UTM.</p>	
<p>6</p>	<p><b>PREFEITURA MUNICIPAL DE XIQUE-XIQUE</b> CNPJ Nº 13.880.257/0001-27 <b>EDIFÍCIO JOSÉ PEREGRINO - PRAÇA DOM MÁXIMO, 384 - CENTRO, XIQUE-XIQUE - BA, 47400-000</b></p>	<p><b>LOTE 06 (seis) do SETOR 2 (dois) da QUADRA 14 (quatorze)</b>, localizado no Bairro Conjunto Habitacional Raul Teixeira Braga, Xique-Xique/BA, com as seguintes descrição, caracterização e confrontações: Inicia-se a descrição deste perímetro no vértice Pt0, de coordenadas N 8802019.24 m e E 749752.49 m, Datum SIRGAS 2000 com Meridiano Central - 45, localizado a Rua Cinquenta e Cinco, Bairro Conjunto Habitacional Raul Teixeira Braga, deste, segue confrontando com Rua Cinquenta e Cinco, com os seguintes azimute plano e distância: 107°41'10.01" e 7.86 m; até o</p>	<p>06/2021</p>



PREFEITURA  
**XIQUE-XIQUE**  
TRABALHO SÉRIO, FUTURO CERTO.

SECRETARIA DA  
AÇÃO SOCIAL,  
TRABALHO E RENDA

		<p>vértice Pt1, de coordenadas N 8802016.85 m e E 749759.98 m; deste, segue confrontando com Lote 07, com os seguintes azimute plano e distância: 196°34'10.13" e 20.25 m; até o vértice Pt2, de coordenadas N 8801997.45 m e E 749754.20 m; deste, segue confrontando com Lotes 24 e 25, com os seguintes azimute plano e distância: 289°36'6.68" e 7.97 m; até o vértice Pt3, de coordenadas N 8802000.12 m e E 749746.70 m; deste, segue confrontando com Lote 05, com os seguintes azimute plano e distância: 16°51'2.60" e 19.98 m; até o vértice Pt0, de coordenadas N 8802019.24 m e E 749752.49 m, encerrando esta descrição. Todas as coordenadas aqui descritas estão georreferenciadas ao Sistema Geodésico Brasileiro, e encontram-se representadas no sistema UTM, referenciadas ao Meridiano Central -45, tendo como DATUM SIRGAS 2000. Todos os azimutes e distâncias, área e perímetro foram calculados no plano de projeção UTM.</p>	
7	<p><b>PREFEITURA MUNICIPAL DE XIQUE-XIQUE</b> CNPJ Nº 13.880.257/0001-27 <b>EDIFÍCIO JOSÉ PEREGRINO - PRAÇA DOM MÁXIMO, 384 - CENTRO, XIQUE-XIQUE - BA, 47400-000</b></p>	<p><b>LOTE 07 (sete) do SETOR 2 (dois) da QUADRA 14 (quatorze)</b>, localizado no Bairro Conjunto Habitacional Raul Teixeira Braga, Xique-Xique/BA, com as seguintes descrição, caracterização e confrontações: Inicia-se a descrição deste perímetro no vértice Pt0, de coordenadas N 8802019.24 m e E 749752.49 m, Datum SIRGAS 2000 com Meridiano Central -45, localizado a Rua Cinquenta e Cinco, Bairro Conjunto Habitacional Raul Teixeira Braga, deste, segue confrontando com Rua Cinquenta e Cinco, com os seguintes azimute plano e</p>	07/2021



PREFEITURA  
**XIQUE-XIQUE**  
TRABALHO SÉRIO, FUTURO CERTO.

SECRETARIA DA  
AÇÃO SOCIAL,  
TRABALHO E RENDA

		<p>distância:107°41'10.01" e 7.86 m; até o vértice Pt1, de coordenadas N 8802016.85 m e E 749759.98 m; deste, segue confrontando com Lote 08, com os seguintes azimute plano e distância:196°34'10.13" e 20.25 m; até o vértice Pt2, de coordenadas N 8801997.45 m e E 749754.20 m; deste, segue confrontando com Lotes 23 e 22, com os seguintes azimute plano e distância:289°36'6.68" e 7.97 m; até o vértice Pt3, de coordenadas N 8802000.12 m e E 749746.70 m; deste, segue confrontando com Lote 06, com os seguintes azimute plano e distância:16°51'2.60" e 19.98 m; até o vértice Pt0, de coordenadas N 8802019.24 m e E 749752.49 m, encerrando esta descrição. Todas as coordenadas aqui descritas estão georreferenciadas ao Sistema Geodésico Brasileiro, e encontram-se representadas no sistema UTM, referenciadas ao Meridiano Central - 45, tendo como DATUM SIRGAS 2000 .Todos os azimutes e distâncias, área e perímetro foram calculados no plano de projeção UTM.</p>	
8	<p><b>MARIA ZELIA PEREIRA DOS SANTOS</b>, brasileira, solteira, maior, cozinheira, RG nº 35.134.613-2 SSP/SP, CPF/MF nº 013.238.775-17; Filiação: Nome da Mãe: Josefina Pereira dos Santos Nome do Pai: Aurelino Pereira dos Santos. Endereço: residente e domiciliada na Rua 55, nº176, Bairro Conjunto Habitacional Raul Teixeira Braga, Xique-Xique Bahia /BA.</p>	<p><b>LOTE 08 (oito) do SETOR 2 (dois) da QUADRA 14 (quatorze)</b>, localizado no Bairro Conjunto Habitacional Raul Teixeira Braga, Xique-Xique/BA, com as seguintes descrição, caracterização e confrontações: Inicia-se a descrição deste perímetro no vértice Pt0, de coordenadas N 8802016.88 m e E 749759.99 m, Datum SIRGAS 2000 com Meridiano Central - 45, localizado a Rua Cinquenta e Cinco, Bairro Conjunto Habitacional Raul Teixeira Braga, deste, segue confrontando com Rua Cinquenta e Cinco, com os seguintes azimute plano e distância:109°35'4.43" e 8.23 m; até o vértice Pt1, de coordenadas N 8802014.12 m e E 749767.74 m; deste, segue confrontando com Lote 09, com os seguintes azimute plano e distância:198°13'13.38" e 20.11 m; até o vértice Pt2, de coordenadas N 8801995.01</p>	08/2021





PREFEITURA  
**XIQUE-XIQUE**  
TRABALHO SÉRIO, FUTURO CERTO.

SECRETARIA DA  
**AÇÃO SOCIAL,  
TRABALHO E RENDA**

		<p>m e E 749761.46 m; deste, segue confrontando com Lotes 22 e 23, com os seguintes azimute plano e distância: 288°33'59.51" e 7.64 m; até o vértice Pt3, de coordenadas N 8801997.44 m e E 749754.21 m; deste, segue confrontando com Lote 07, com os seguintes azimute plano e distância: 16°33'37.77" e 20.27 m; até o vértice Pt0, de coordenadas N 8802016.88 m e E 749759.99 m, encerrando esta descrição. Todas as coordenadas aqui descritas estão georreferenciadas ao Sistema Geodésico Brasileiro, e encontram-se representadas no sistema UTM, referenciadas ao Meridiano Central -45, tendo como DATUM SIRGAS 2000. Todos os azimutes e distâncias, área e perímetro foram calculados no plano de projeção UTM.</p>	
9	<p><b>PREFEITURA MUNICIPAL DE XIQUE-XIQUE CNPJ Nº 13.880.257/0001-27 EDIFÍCIO JOSÉ PEREGRINO - PRAÇA DOM MÁXIMO, 384 - CENTRO, XIQUE-XIQUE - BA, 47400-000</b></p>	<p><b>LOTE 09 (nove) do SETOR 2 (dois) da QUADRA 14 (quatorze), localizado no Bairro Conjunto Habitacional Raul Teixeira Braga, Xique-Xique/BA, com as seguintes descrição, caracterização e confrontações: Inicia-se a descrição deste perímetro no vértice Pt0, de coordenadas N 8802014.04 m e E 749767.73 m, Datum SIRGAS 2000 com Meridiano Central - 45, localizado a Rua Cinquenta e Cinco, Bairro Conjunto Habitacional Raul Teixeira Braga, deste, segue confrontando com Rua Cinquenta e Cinco, com os seguintes azimute plano e distância: 108°00'57.13" e 8.06 m; até o vértice Pt1, de coordenadas N 8802011.54 m e E 749775.39 m; deste, segue confrontando com Lote 10, com os seguintes azimute plano e distância: 198°18'47.72" e 20.34 m; até o vértice Pt2, de coordenadas N 8801992.23</b></p>	09/2021



PREFEITURA  
**XIQUE-XIQUE**  
TRABALHO SÉRIO, FUTURO CERTO.

SECRETARIA DA  
AÇÃO SOCIAL,  
TRABALHO E RENDA

		<p>m e E 749769.00 m; deste, segue confrontando com Lotes 20 e 21, com os seguintes azimute plano e distância: 290°11'48.49" e 8.04 m; até o vértice Pt3, de coordenadas N 8801995.01 m e E 749761.46 m; deste, segue confrontando com Lote 08, com os seguintes azimute plano e distância: 18°13'39.39" e 20.03 m; até o vértice Pt0, de coordenadas N 8802014.04 m e E 749767.73 m, encerrando esta descrição. Todas as coordenadas aqui descritas estão georreferenciadas ao Sistema Geodésico Brasileiro, e encontram-se representadas no sistema UTM, referenciadas ao Meridiano Central -45, tendo como DATUM SIRGAS 2000. Todos os azimutes e distâncias, área e perímetro foram calculados no plano de projeção UTM.</p>	
<p><b>10</b></p>	<p><b>LUCIANA BASILIO DOS SANTOS MACHADO</b>, brasileira, casada, maior, lavradora, RG nº 20.537.226-06 SSP/BA, CPF/MF nº 040.630.025-94; Filiação: Nome da Mãe: Elvira Basílio dos Santos Nome do Pai: ----- Endereço: residentes e domiciliados na Rua 55, nº 192, Bairro Conjunto Habitacional Raul Teixeira Braga, Xique-Xique Bahia /BA. Cônjuge: <b>COSME FERREIRA DE SOUSA</b>, brasileiro, pescador, RG nº 16.234.181-43 SSP/BA, CPF/MF nº 063.964.015-09, pelo regime da <b>comunhão parcial de bens, na vigência da Lei Federal nº 6.015/73.</b></p>	<p><b>LOTE 10 (dez)</b> do <b>SETOR 2 (dois)</b> da <b>QUADRA 14 (quatorze)</b>, localizado no Bairro Conjunto Habitacional Raul Teixeira Braga, Xique-Xique/BA, com as seguintes descrição, caracterização e confrontações: Inicia-se a descrição deste perímetro no vértice Pt0, de coordenadas N 8802012.71 m e E 749775.78 m, Datum SIRGAS 2000 com Meridiano Central -45, localizado a Rua Cinquenta e Cinco, Bairro Conjunto Habitacional Raul Teixeira Braga, deste, segue confrontando com Rua Cinquenta e Cinco, com os seguintes azimute plano e distância: 109°02'20.10" e 1.28 m; até o vértice Pt1, de coordenadas N 8802012.29 m e E 749776.99 m; deste, segue confrontando com Rua Cinquenta e Cinco, com os seguintes azimute plano e distância: 14°27'55.66" e 0.40 m; até o vértice Pt2, de coordenadas N 8802012.68 m e E 749777.09 m; deste, segue confrontando com Rua Cinquenta e Cinco, com os seguintes azimute plano e distância: 106°28'43.27" e 3.71 m; até o vértice Pt3, de coordenadas N 8802011.63 m e E 749780.64 m; deste, segue confrontando com Rua Cinquenta e Cinco, com os seguintes azimute plano e distância: 195°05'48.98" e 0.22 m; até o vértice Pt4, de coordenadas N 8802011.42 m e E 749780.59 m; deste, segue confrontando com Rua Cinquenta e Cinco, com os seguintes azimute plano e distância: 106°37'49.48" e 1.78 m; até o vértice Pt5, de coordenadas N 8802010.91 m e E 749782.30 m;</p>	<p>10/2021</p>



PREFEITURA  
**XIQUE-XIQUE**  
TRABALHO SÉRIO, FUTURO CERTO.

SECRETARIA DA  
AÇÃO SOCIAL,  
TRABALHO E RENDA

		<p>deste, segue confrontando com Rua Cinquenta e Cinco, com os seguintes azimute plano e distância:104°56'10.98" e 1.06 m; até o vértice Pt6, de coordenadas N 8802010.63 m e E 749783.32 m; deste, segue confrontando com Rua Cinquenta e Cinco, com os seguintes azimute plano e distância:196°33'20.77" e 1.64 m; até o vértice Pt7, de coordenadas N 8802009.06 m e E 749782.85 m; deste, segue confrontando com Rua Cinquenta e Cinco, com os seguintes azimute plano e distância:104°18'41.22" e 0.40 m; até o vértice Pt8, de coordenadas N 8802008.96 m e E 749783.24 m; deste, segue confrontando com Lote 11, com os seguintes azimute plano e distância:197°56'52.70" e 20.00 m; até o vértice Pt9, de coordenadas N 8801989.93 m e E 749777.07 m; deste, segue confrontando com Lote 19, com os seguintes azimute plano e distância:285°53'24.59" e 8.39 m; até o vértice Pt10, de coordenadas N 8801992.23 m e E 749769.00 m; deste, segue confrontando com Lote 09, com os seguintes azimute plano e distância:18°17'45.13" e 21.57 m; até o vértice Pt0, de coordenadas N 8802012.71 m e E 749775.78 m, encerrando esta descrição. Todas as coordenadas aqui descritas estão georreferenciadas ao Sistema Geodésico Brasileiro, e encontram-se representadas no sistema UTM, referenciadas ao Meridiano Central -45, tendo como DATUM SIRGAS 2000 .Todos os azimutes e distâncias, área e perímetro foram calculados no plano de projeção UTM.</p>	
11	<p><b>PREFEITURA MUNICIPAL DE XIQUE-XIQUE</b> CNPJ Nº 13.880.257/0001-27 <b>EDIFÍCIO JOSÉ PEREGRINO - PRAÇA DOM MÁXIMO, 384 - CENTRO, XIQUE-XIQUE - BA, 47400-000</b></p>	<p><b>LOTE 11 (onze) do SETOR 2 (dois) da QUADRA 14 (quatorze),</b> localizado no Bairro Conjunto Habitacional Raul Teixeira Braga, Xique-Xique/BA, com as seguintes descrição, caracterização e confrontações: Inicia-se a descrição deste perímetro no vértice Pt0, de coordenadas N 8802008.95 m e E 749783.24 m, Datum SIRGAS 2000 com Meridiano Central -45, localizado a Rua Cinquenta e Cinco, Bairro Conjunto Habitacional Raul Teixeira Braga, deste, segue confrontando com Rua Cinquenta e Cinco, com os seguintes azimute plano e distância:107°31'13.50" e 8.19 m; até o vértice Pt1, de coordenadas N 8802006.49 m e E 749791.05 m; deste, segue confrontando com Lote 12, com os seguintes azimute plano e distância:199°15'18.65" e 20.05 m; até o vértice Pt2, de coordenadas N 8801987.56 m e E 749784.44 m; deste, segue confrontando com Lotes</p>	11/2021



PREFEITURA  
**XIQUE-XIQUE**  
TRABALHO SÉRIO, FUTURO CERTO.

SECRETARIA DA  
AÇÃO SOCIAL,  
TRABALHO E RENDA

		<p>17 e 18, com os seguintes azimute plano e distância: 287°51'4.85" e 7.74 m; até o vértice Pt3, de coordenadas N 8801989.93 m e E 749777.07 m; deste, segue confrontando com Lote 10, com os seguintes azimute plano e distância: 17°57'31.17" e 19.99 m; até o vértice Pt0, de coordenadas N 8802008.95 m e E 749783.24 m, encerrando esta descrição. Todas as coordenadas aqui descritas estão georreferenciadas ao Sistema Geodésico Brasileiro, e encontram-se representadas no sistema UTM, referenciadas ao Meridiano Central - 45, tendo como DATUM SIRGAS 2000. Todos os azimutes e distâncias, área e perímetro foram calculados no plano de projeção UTM.</p>	
12	<p><b>ANTONIO FERREIRA DA SILVA</b>, brasileiro, casado, maior, aposentado, RG nº 01.944.724-85 SSP/BA, CPF/MF nº 952.051.605-00; Filiação: Nome da Mãe: Antônia Ferreira da Silva Nome do Pai: ----- Endereço: residentes e domiciliados na Rua 55, nº208, Bairro Conjunto Habitacional Raul Teixeira Braga, Xique-Xique Bahia /BA. Cônjuge: <b>TERESINHA SANTANA DA SILVA</b>, brasileira, lavradora, RG nº 06.019.587-80 SSP/BA, CPF/MF nº 894.162.445-20, pelo regime da <b>comunhão parcial de bens, na vigência da Lei Federal nº 6.015/73.</b></p>	<p><b>LOTE 12 (doze) do SETOR 2 (dois) da QUADRA 14 (quatorze)</b>, localizado no Bairro Conjunto Habitacional Raul Teixeira Braga, Xique-Xique/BA, com as seguintes descrição, caracterização e confrontações: Inicia-se a descrição deste perímetro no vértice Pt0, de coordenadas N 8802008.13 m e E 749791.62 m, Datum SIRGAS 2000 com Meridiano Central -45, localizado a Rua Cinquenta e Cinco, Bairro Conjunto Habitacional Raul Teixeira Braga, deste, segue confrontando com Rua Cinquenta e Cinco, com os seguintes azimute plano e distância: 108°13'12.72" e 8.22 m; até o vértice Pt1, de coordenadas N 8802005.56 m e E 749799.43 m; deste, segue confrontando com Lote 13, com os seguintes azimute plano e distância: 197°52'25.09" e 21.77 m; até o vértice Pt2, de coordenadas N 8801984.84 m e E 749792.75 m; deste, segue confrontando com Lote 16, com os seguintes azimute plano e distância: 288°08'4.77" e 8.75 m; até o vértice Pt3, de coordenadas N</p>	12/2021



PREFEITURA  
**XIQUE-XIQUE**  
TRABALHO SÉRIO, FUTURO CERTO.

SECRETARIA DA  
**AÇÃO SOCIAL,  
TRABALHO E RENDA**

		8801987.56 m e E 749784.44 m; deste, segue confrontando com Lote 11, com os seguintes azimute plano e distância: 19°15'27.87" e 21.78 m; até o vértice Pt0, de coordenadas N 8802008.13 m e E 749791.62 m, encerrando esta descrição. Todas as coordenadas aqui descritas estão georreferenciadas ao Sistema Geodésico Brasileiro, e encontram-se representadas no sistema UTM, referenciadas ao Meridiano Central - 45, tendo como DATUM SIRGAS 2000. Todos os azimutes e distâncias, área e perímetro foram calculados no plano de projeção UTM.	
13	<p><b>GERUSA GRIGORIO DOS SANTOS</b>, brasileira, solteira, maior, aposentada, RG nº 09.353.579-12 SSP/BA, CPF/MF nº 027.474.345-08; Filiação: Nome da Mãe: Lídia Alves dos Santos Nome do Pai: Antônio Grigório dos Santos. Endereço: residente e domiciliada na Rua 55, nº216, Bairro Conjunto Habitacional Raul Teixeira Braga, Xique-Xique Bahia /BA.</p>	<p><b>LOTE 13 (treze) do SETOR 2 (dois) da QUADRA 14 (quatorze)</b>, localizado no Bairro Conjunto Habitacional Raul Teixeira Braga, Xique-Xique/BA, com as seguintes descrição, caracterização e confrontações: Inicia-se a descrição deste perímetro no vértice Pt0, de coordenadas N 8802003.75 m e E 749798.86 m, Datum SIRGAS 2000 com Meridiano Central -45, localizado a Rua Cinquenta e Cinco, Bairro Conjunto Habitacional Raul Teixeira Braga, deste, segue confrontando com Rua Cinquenta e Cinco, com os seguintes azimute plano e distância: 105°22'48.55" e 8.38 m; até o vértice Pt1, de coordenadas N 8802001.53 m e E 749806.93 m; deste, segue confrontando com Lote 14, com os seguintes azimute plano e distância: 199°11'44.68" e 20.18 m; até o vértice Pt2, de coordenadas N 8801982.47 m e E 749800.30 m; deste, segue confrontando com Lote 15, com os seguintes azimute plano e distância: 287°25'34.61" e 7.89 m; até o vértice Pt3, de coordenadas N 8801984.83 m e E 749792.77 m; deste, segue confrontando com Lote 12, com os seguintes azimute plano e</p>	13/2021



PREFEITURA  
**XIQUE-XIQUE**  
TRABALHO SÉRIO, FUTURO CERTO.

SECRETARIA DA  
AÇÃO SOCIAL,  
TRABALHO E RENDA

		distância:17°49'39.88" e 19.87 m; até o vértice Pt0, de coordenadas N 8802003.75 m e E 749798.86 m, encerrando esta descrição. Todas as coordenadas aqui descritas estão georreferenciadas ao Sistema Geodésico Brasileiro, e encontram-se representadas no sistema UTM, referenciadas ao Meridiano Central - 45, tendo como DATUM SIRGAS 2000 .Todos os azimutes e distâncias, área e perímetro foram calculados no plano de projeção UTM.	
14	<b>PREFEITURA MUNICIPAL DE XIQUE-XIQUE</b> CNPJ Nº 13.880.257/0001-27 <b>EDIFÍCIO JOSÉ PEREGRINO - PRAÇA DOM MÁXIMO, 384 - CENTRO, XIQUE-XIQUE - BA, 47400-000</b>	<b>LOTE 14 (quatorze) do SETOR 2 (dois) da QUADRA 14 (quatorze)</b> , localizado no Bairro Conjunto Habitacional Raul Teixeira Braga, Xique-Xique/BA, com as seguintes descrição, caracterização e confrontações: Inicia-se a descrição deste perímetro no vértice Pt0, de coordenadas N 8802001.49 m e E 749806.92 m, Datum SIRGAS 2000 com Meridiano Central -45, localizado a Rua Cinquenta e Cinco, Bairro Conjunto Habitacional Raul Teixeira Braga, deste, segue confrontando com Rua Cinquenta e Cinco, com os seguintes azimute plano e distância:110°32'32.26" e 9.05 m; até o vértice Pt1, de coordenadas N 8801998.31 m e E 749815.39 m; deste, segue confrontando com Traversal 03, com os seguintes azimute plano e distância:198°52'53.78" e 19.60 m; até o vértice Pt2, de coordenadas N 8801979.76 m e E 749809.05 m; deste, segue confrontando com Lote 15, com os seguintes azimute plano e distância:287°10'51.54" e 9.16 m; até o vértice Pt3, de coordenadas N 8801982.47 m e E 749800.30 m; deste, segue confrontando com Lote 13, com os seguintes azimute plano e distância:19°11'34.10" e 20.14 m; até	14/2021



PREFEITURA  
**XIQUE-XIQUE**  
TRABALHO SÉRIO, FUTURO CERTO.

SECRETARIA DA  
AÇÃO SOCIAL,  
TRABALHO E RENDA

		<p>o vértice Pt0, de coordenadas N 8802001.49 m e E 749806.92 m, encerrando esta descrição. Todas as coordenadas aqui descritas estão georreferenciadas ao Sistema Geodésico Brasileiro, e encontram-se representadas no sistema UTM, referenciadas ao Meridiano Central - 45, tendo como DATUM SIRGAS 2000 .Todos os azimutes e distâncias, área e perímetro foram calculados no plano de projeção UTM.</p>	
15	<p><b>PREFEITURA MUNICIPAL DE XIQUE-XIQUE</b> CNPJ Nº 13.880.257/0001-27 <b>EDIFÍCIO JOSÉ PEREGRINO - PRAÇA DOM MÁXIMO, 384 - CENTRO, XIQUE-XIQUE - BA, 47400-000</b></p>	<p><b>LOTE 15 (quinze) do SETOR 2 (dois) da QUADRA 14 (quatorze)</b>, localizado no Bairro Conjunto Habitacional Raul Teixeira Braga, Xique-Xique/BA, com as seguintes descrição, caracterização e confrontações: Inicia-se a descrição deste perímetro no vértice Pt0, de coordenadas N 8801984.81 m e E 749792.77 m, Datum SIRGAS 2000 com Meridiano Central - 45, localizado a Rua Cinquenta e Seis, Bairro Conjunto Habitacional Raul Teixeira Braga, deste, segue confrontando com Lotes 13 e 14, com os seguintes azimute plano e distância:107°14'17.30" e 17.10 m; até o vértice Pt1, de coordenadas N 8801979.74 m e E 749809.10 m; deste, segue confrontando com Transversal 03, com os seguintes azimute plano e distância:199°31'23.13" e 20.31 m; até o vértice Pt2, de coordenadas N 8801960.61 m e E 749802.32 m; deste, segue confrontando com Rua Cinquenta e Seis, com os seguintes azimute plano e distância:288°16'5.01" e 16.61 m; até o vértice Pt3, de coordenadas N 8801965.81 m e E 749786.54 m; deste, segue confrontando com Lote 16, com os seguintes azimute plano e distância:18°09'2.80" e 19.99 m; até o vértice Pt0, de coordenadas N 8801984.81 m e E 749792.77 m, encerrando esta descrição. Todas as coordenadas aqui descritas estão georreferenciadas ao Sistema Geodésico Brasileiro, e encontram-se representadas no sistema UTM, referenciadas ao Meridiano Central -45, tendo como DATUM SIRGAS 2000 .Todos os azimutes e distâncias, área e</p>	15/2021



PREFEITURA  
**XIQUE-XIQUE**  
TRABALHO SÉRIO, FUTURO CERTO.

SECRETARIA DA  
AÇÃO SOCIAL,  
TRABALHO E RENDA

		perímetro foram calculados no plano de projeção UTM.	
16	<b>PREFEITURA MUNICIPAL DE XIQUE-XIQUE CNPJ Nº 13.880.257/0001-27 EDIFÍCIO JOSÉ PEREGRINO - PRAÇA DOM MÁXIMO, 384 - CENTRO, XIQUE-XIQUE - BA, 47400-000</b>	<b>LOTE 16 (dezesseis) do SETOR 2 (dois)</b> da <b>QUADRA 14 (quatorze)</b> , localizado no Bairro Conjunto Habitacional Raul Teixeira Braga, Xique-Xique/BA, com as seguintes descrição, caracterização e confrontações: Inicia-se a descrição deste perímetro no vértice Pt0, de coordenadas N 8801987.40 m e E 749784.91 m, Datum SIRGAS 2000 com Meridiano Central - 45, localizado a Rua Cinquenta e Seis, Bairro Conjunto Habitacional Raul Teixeira Braga, deste, segue confrontando com Lote 12, com os seguintes azimute plano e distância: 108°13'18.12" e 8.25 m; até o vértice Pt1, de coordenadas N 8801984.82 m e E 749792.75 m; deste, segue confrontando com Lote 15, com os seguintes azimute plano e distância: 198°05'43.86" e 20.07 m; até o vértice Pt2, de coordenadas N 8801965.74 m e E 749786.52 m; deste, segue confrontando com Rua Cinquenta e Seis, com os seguintes azimute plano e distância: 288°03'3.60" e 8.48 m; até o vértice Pt3, de coordenadas N 8801968.37 m e E 749778.46 m; deste, segue confrontando com Lote 17, com os seguintes azimute plano e distância: 18°44'6.14" e 20.09 m; até o vértice Pt0, de coordenadas N 8801987.40 m e E 749784.91 m, encerrando esta descrição. Todas as coordenadas aqui descritas estão georreferenciadas ao Sistema Geodésico Brasileiro, e encontram-se representadas no sistema UTM, referenciadas ao Meridiano Central -45, tendo como DATUM SIRGAS 2000. Todos os azimutes e distâncias, área e perímetro foram calculados no plano de projeção UTM.	16/2021





PREFEITURA  
**XIQUE-XIQUE**  
TRABALHO SÉRIO, FUTURO CERTO.

SECRETARIA DA  
AÇÃO SOCIAL,  
TRABALHO E RENDA

17	<p><b>MARIA VALMIRA ALVES RODRIGUES</b>, brasileira, solteira, maior, aposentada, RG nº 05.977.699-40 SSP/BA, CPF/MF nº 915.488.965-00; Filiação: Nome da Mãe: Generosa Alves Rodrigues Nome do Pai: Alexandre José Rodrigues. Endereço: residente e domiciliada na Rua 56, nº199, Bairro Conjunto Habitacional Raul Teixeira Braga, Xique-Xique Bahia /BA.</p>	<p><b>LOTE 17 (dezessete)</b> do <b>SETOR 2 (dois)</b> da <b>QUADRA 14 (quatorze)</b>, localizado no Bairro Conjunto Habitacional Raul Teixeira Braga, Xique-Xique/BA, com as seguintes descrição, caracterização e confrontações: Inicia-se a descrição deste perímetro no vértice Pt0, de coordenadas N 8801988.98 m e E 749780.02 m, Datum SIRGAS 2000 com Meridiano Central -45, localizado a Rua Cinquenta e Seis, Bairro Conjunto Habitacional Raul Teixeira Braga, deste, segue confrontando com Lotes 11 e 12, com os seguintes azimute plano e distância:107°55'25.94" e 5.14 m; até o vértice Pt1, de coordenadas N 8801987.40 m e E 749784.91 m; deste, segue confrontando com Lote 16, com os seguintes azimute plano e distância:198°43'50.05" e 20.09 m; até o vértice Pt2, de coordenadas N 8801968.37 m e E 749778.46 m; deste, segue confrontando com Rua Cinquenta e Seis, com os seguintes azimute plano e distância:288°32'58.29" e 5.25 m; até o vértice Pt3, de coordenadas N 8801970.04 m e E 749773.48 m; deste, segue confrontando com Lote 18, com os seguintes azimute plano e distância:19°01'55.15" e 20.04 m; até o vértice Pt0, de coordenadas N 8801988.98 m e E 749780.02 m, encerrando esta descrição. Todas as coordenadas aqui descritas estão georreferenciadas ao Sistema Geodésico Brasileiro, e encontram-se representadas no sistema UTM, referenciadas ao Meridiano Central -45, tendo como DATUM SIRGAS 2000 .Todos os azimutes e distâncias, área e perímetro foram calculados no plano de projeção UTM.</p>	17/2021



PREFEITURA  
**XIQUE-XIQUE**  
TRABALHO SÉRIO, FUTURO CERTO.

SECRETARIA DA  
AÇÃO SOCIAL,  
TRABALHO E RENDA

18	<b>PREFEITURA MUNICIPAL DE XIQUE-XIQUE</b> CNPJ Nº 13.880.257/0001-27 <b>EDIFÍCIO JOSÉ PEREGRINO - PRAÇA DOM MÁXIMO, 384 - CENTRO, XIQUE-XIQUE - BA, 47400-000</b>	<b>LOTE 18 (dezoito) do SETOR 2 (dois) da QUADRA 14 (quatorze)</b> , localizado no Bairro Conjunto Habitacional Raul Teixeira Braga, Xique-Xique/BA, com as seguintes descrição, caracterização e confrontações: Inicia-se a descrição deste perímetro no vértice Pt0, de coordenadas N 8801989.93 m e E 749777.07 m, Datum SIRGAS 2000 com Meridiano Central -45, localizado a Rua Cinquenta e Seis, Bairro Conjunto Habitacional Raul Teixeira Braga, deste, segue confrontando com Lote 11, com os seguintes azimute plano e distância:107°52'2.64" e 3.09 m; até o vértice Pt1, de coordenadas N 8801988.99 m e E 749780.01 m; deste, segue confrontando com Lote 17, com os seguintes azimute plano e distância:199°01'39.80" e 20.04 m; até o vértice Pt2, de coordenadas N 8801970.04 m e E 749773.48 m; deste, segue confrontando com Rua Cinquenta e Seis, com os seguintes azimute plano e distância:286°26'4.24" e 3.11 m; até o vértice Pt3, de coordenadas N 8801970.92 m e E 749770.50 m; deste, segue confrontando com Lote 19, com os seguintes azimute plano e distância:19°04'55.32" e 20.12 m; até o vértice Pt0, de coordenadas N 8801989.93 m e E 749777.07 m, encerrando esta descrição. Todas as coordenadas aqui descritas estão georreferenciadas ao Sistema Geodésico Brasileiro, e encontram-se representadas no sistema UTM, referenciadas ao Meridiano Central -45, tendo como DATUM SIRGAS 2000 .Todos os azimutes e distâncias, área e perímetro foram calculados no plano de projeção UTM.	18/2021



PREFEITURA  
**XIQUE-XIQUE**  
TRABALHO SÉRIO, FUTURO CERTO.

SECRETARIA DA  
AÇÃO SOCIAL,  
TRABALHO E RENDA

19	PREFEITURA MUNICIPAL DE XIQUE-XIQUE CNPJ Nº 13.880.257/0001-27 EDIFÍCIO JOSÉ PEREGRINO - PRAÇA DOM MÁXIMO, 384 - CENTRO, XIQUE-XIQUE - BA, 47400-000	LOTE 19 (dezenove) do SETOR 2 (dois) da QUADRA 14 (quatorze), localizado no Bairro Conjunto Habitacional Raul Teixeira Braga, Xique- Xique/BA, com as seguintes descrição, caracterização e confrontações: Inicia-se a descrição deste perímetro no vértice Pt0, de coordenadas N 8801992.24 m e E 749768.97 m, Datum SIRGAS 2000 com Meridiano Central -45, localizado a Rua Cinquenta e Seis, Bairro Conjunto Habitacional Raul Teixeira Braga, deste, segue confrontando com Lotes 09,10 e 11, com os seguintes azimute plano e distância:105°53'15.32" e 8.43; até o vértice Pt1, de coordenadas N 8801989.93 m e E 749777.07 m; deste, segue confrontando com Lote 18, com os seguintes azimute plano e distância:199°05'27.28" e 20.38; até o vértice Pt2, de coordenadas N 8801970.68 m e E 749770.41 m; deste, segue confrontando com Rua Cinquenta e Seis, com os seguintes azimute plano e distância:287°59'40.08" e 7.92; até o vértice Pt3, de coordenadas N 8801973.12 m e E 749762.88 m; deste, segue confrontando com Lote 20, com os seguintes azimute plano e distância:17°40'22.99" e 20.06; até o vértice Pt0, de coordenadas N 8801992.24 m e E 749768.97 m, encerrando esta descrição. Todas as coordenadas aqui descritas estão georreferenciadas ao Sistema Geodésico Brasileiro, e encontram-se representadas no sistema UTM, referenciadas ao Meridiano Central -45, tendo como DATUM SIRGAS 2000 .Todos os azimutes e distâncias, área e perímetro foram calculados no plano de projeção UTM.	19/2021



PREFEITURA  
**XIQUE-XIQUE**  
TRABALHO SÉRIO, FUTURO CERTO.

SECRETARIA DA  
AÇÃO SOCIAL,  
TRABALHO E RENDA

20	<p><b>MARIA FRANCISCA RODRIGUES DOS SANTOS</b>, brasileira, solteira, maior, aposentada, RG nº 05.521.837-76 SSP/BA, CPF/MF nº 498.388.905-10; Filiação: Nome da Mãe: Izabel Rodrigues dos Santos Nome do Pai: Manoel Rodrigues Leite. Endereço: residente e domiciliada na Rua 56, nº185, Bairro Conjunto Habitacional Raul Teixeira Braga, Xique-Xique Bahia /BA.</p>	<p><b>LOTE 20 (vinte) do SETOR 2 (dois) da QUADRA 14 (quatorze)</b>, localizado no Bairro Conjunto Habitacional Raul Teixeira Braga, Xique-Xique/BA, com as seguintes descrição, caracterização e confrontações: Inicia-se a descrição deste perímetro no vértice Pt0, de coordenadas N 8801993.90 m e E 749764.43 m, Datum SIRGAS 2000 com Meridiano Central -45, localizado a Rua Cinquenta e Seis, Bairro Conjunto Habitacional Raul Teixeira Braga, deste, segue confrontando com Lote 09, com os seguintes azimute plano e distância:110°03'1.20" e 4.83 m; até o vértice Pt1, de coordenadas N 8801992.24 m e E 749768.97 m; deste, segue confrontando com Lote 19, com os seguintes azimute plano e distância:197°40'38.37" e 19.97 m; até o vértice Pt2, de coordenadas N 8801973.22 m e E 749762.90 m; deste, segue confrontando com Rua Cinquenta e Seis, com os seguintes azimute plano e distância:291°24'13.77" e 5.15 m; até o vértice Pt3, de coordenadas N 8801975.10 m e E 749758.11 m; deste, segue confrontando com Lote 21, com os seguintes azimute plano e distância:18°35'8.30" e 19.83 m; até o vértice Pt0, de coordenadas N 8801993.90 m e E 749764.43 m, encerrando esta descrição. Todas as coordenadas aqui descritas estão georreferenciadas ao Sistema Geodésico Brasileiro, e encontram-se representadas no sistema UTM, referenciadas ao Meridiano Central -45, tendo como DATUM SIRGAS 2000 .Todos os azimutes e distâncias, área e perímetro foram calculados no plano de projeção UTM.</p>	20/2021



PREFEITURA  
**XIQUE-XIQUE**  
TRABALHO SÉRIO, FUTURO CERTO.

SECRETARIA DA  
AÇÃO SOCIAL,  
TRABALHO E RENDA

21	<p><b>PREFEITURA MUNICIPAL DE XIQUE-XIQUE</b> CNPJ Nº 13.880.257/0001-27 <b>EDIFÍCIO JOSÉ PEREGRINO - PRAÇA DOM MÁXIMO, 384 - CENTRO, XIQUE-XIQUE - BA, 47400-000</b></p>	<p><b>LOTE 21 (vinte e um) do SETOR 2 (dois) da QUADRA 14 (quatorze)</b>, localizado no Bairro Conjunto Habitacional Raul Teixeira Braga, Xique-Xique/BA, com as seguintes descrição, caracterização e confrontações: Inicia-se a descrição deste perímetro no vértice Pt0, de coordenadas N 8801995.00 m e E 749761.46 m, Datum SIRGAS 2000 com Meridiano Central -45, localizado a Rua Cinquenta e Seis, Bairro Conjunto Habitacional Raul Teixeira Braga, deste, segue confrontando com Lote 09, com os seguintes azimute plano e distância: 110°30'43.24" e 3.14 m; até o vértice Pt1, de coordenadas N 8801993.90 m e E 749764.40 m; deste, segue confrontando com Lote 20, com os seguintes azimute plano e distância: 198°30'50.34" e 20.00 m; até o vértice Pt2, de coordenadas N 8801974.94 m e E 749758.05 m; deste, segue confrontando com Rua Cinquenta e Seis, com os seguintes azimute plano e distância: 292°06'4.32" e 2.94 m; até o vértice Pt3, de coordenadas N 8801976.04 m e E 749755.33 m; deste, segue confrontando com Lote 22, com os seguintes azimute plano e distância: 17°54'18.71" e 19.93 m; até o vértice Pt0, de coordenadas N 8801995.00 m e E 749761.46 m, encerrando esta descrição. Todas as coordenadas aqui descritas estão georreferenciadas ao Sistema Geodésico Brasileiro, e encontram-se representadas no sistema UTM, referenciadas ao Meridiano Central -45, tendo como DATUM SIRGAS 2000. Todos os azimutes e distâncias, área e perímetro foram calculados no plano de projeção UTM.</p>	21/2021
22	<p><b>PREFEITURA MUNICIPAL DE XIQUE-XIQUE</b> CNPJ Nº 13.880.257/0001-27</p>	<p><b>LOTE 22 (vinte e dois) do SETOR 2 (dois) da QUADRA 14 (quatorze)</b>,</p>	22/2021



PREFEITURA  
**XIQUE-XIQUE**  
TRABALHO SÉRIO, FUTURO CERTO.

SECRETARIA DA  
AÇÃO SOCIAL,  
TRABALHO E RENDA

**EDIFÍCIO JOSÉ PEREGRINO - PRAÇA DOM MÁXIMO, 384 - CENTRO, XIQUE-XIQUE - BA, 47400-000**

localizado no Bairro Conjunto Habitacional Raul Teixeira Braga, Xique-Xique/BA, com as seguintes descrição, caracterização e confrontações: Inicia-se a descrição deste perímetro no vértice Pt0, de coordenadas N 8801995.96 m e E 749758.40 m, Datum SIRGAS 2000 com Meridiano Central -45, localizado a Rua Cinquenta e Seis, Bairro Conjunto Habitacional Raul Teixeira Braga, deste, segue confrontando com Lote 08, com os seguintes azimute plano e distância: 107°26'42.27" e 3.20 m; até o vértice Pt1, de coordenadas N 8801995.00 m e E 749761.45 m; deste, segue confrontando com Lote 21, com os seguintes azimute plano e distância: 197°53'32.04" e 22.23 m; até o vértice Pt2, de coordenadas N 8801973.85 m e E 749754.63 m; deste, segue confrontando com Rua Cinquenta e Seis, com os seguintes azimute plano e distância: 292°13'52.16" e 3.10 m; até o vértice Pt3, de coordenadas N 8801975.02 m e E 749751.76 m; deste, segue confrontando com Lote 23, com os seguintes azimute plano e distância: 17°36'15.56" e 21.97 m; até o vértice Pt0, de coordenadas N 8801995.96 m e E 749758.40 m, encerrando esta descrição. Todas as coordenadas aqui descritas estão georreferenciadas ao Sistema Geodésico Brasileiro, e encontram-se representadas no sistema UTM, referenciadas ao Meridiano Central -45, tendo como DATUM SIRGAS 2000. Todos os azimutes e distâncias, área e perímetro foram calculados no plano de projeção UTM.

**23** **PREFEITURA MUNICIPAL DE XIQUE-XIQUE CNPJ Nº 13.880.257/0001-27 EDIFÍCIO JOSÉ PEREGRINO - PRAÇA DOM MÁXIMO, 384 - CENTRO, XIQUE-**

**LOTE 23 (vinte e três) do SETOR 0 (zero) da QUADRA 14 (quatorze), localizado no Bairro Conjunto Habitacional Raul Teixeira Braga, Xique-**

23/2021



PREFEITURA  
**XIQUE-XIQUE**  
TRABALHO SÉRIO, FUTURO CERTO.

SECRETARIA DA  
AÇÃO SOCIAL,  
TRABALHO E RENDA

**XIQUE - BA, 47400-000**

Xique/BA, com as seguintes descrição, caracterização e confrontações: Inicia-se a descrição deste perímetro no vértice Pt0, de coordenadas N 8801997.57 m e E 749753.85 m, Datum SIRGAS 2000 com Meridiano Central -45, localizado a Rua Cinquenta e Seis, Bairro Conjunto Habitacional Raul Teixeira Braga, deste, segue confrontando com Lotes 07 e 08, com os seguintes azimute plano e distância: 109°25'2.56" e 4.73 m; até o vértice Pt1, de coordenadas N 8801995.99 m e E 749758.31 m; deste, segue confrontando com Lote 22, com os seguintes azimute plano e distância: 197°20'46.06" e 19.94 m; até o vértice Pt2, de coordenadas N 8801976.97 m e E 749752.37 m; deste, segue confrontando com Rua Cinquenta e Seis, com os seguintes azimute plano e distância: 289°11'20.41" e 5.01 m; até o vértice Pt3, de coordenadas N 8801978.61 m e E 749747.64 m; deste, segue confrontando com Lote 24, com os seguintes azimute plano e distância: 18°08'20.34" e 19.95 m; até o vértice Pt0, de coordenadas N 8801997.57 m e E 749753.85 m, encerrando esta descrição. Todas as coordenadas aqui descritas estão georreferenciadas ao Sistema Geodésico Brasileiro, e encontram-se representadas no sistema UTM, referenciadas ao Meridiano Central -45, tendo como DATUM SIRGAS 2000. Todos os azimutes e distâncias, área e perímetro foram calculados no plano de projeção UTM.

MINHA  
DE VERDADE  
XIQUE - XIQUE - BA

24

**PREFEITURA MUNICIPAL DE XIQUE-XIQUE  
CNPJ Nº 13.880.257/0001-27 EDIFÍCIO JOSÉ  
PEREGRINO - PRAÇA DOM MÁXIMO, 384 -  
CENTRO, XIQUE-XIQUE - BA, 47400-000**

**LOTE 24 (vinte e quatro) do SETOR 2  
(dois) da QUADRA 14 (quatorze),  
localizado no Bairro Conjunto  
Habitacional Raul Teixeira Braga, Xique-  
Xique/BA, com as seguintes descrição,  
caracterização e confrontações: Inicia-se a**

24/2021



PREFEITURA  
**XIQUE-XIQUE**  
TRABALHO SÉRIO, FUTURO CERTO.

SECRETARIA DA  
AÇÃO SOCIAL,  
TRABALHO E RENDA

		<p>descrição deste perímetro no vértice Pt0, de coordenadas N 8802000.25 m e E 749746.31 m, Datum SIRGAS 2000 com Meridiano Central -45, localizado a Rua Cinquenta e Seis, Bairro Conjunto Habitacional Raul Teixeira Braga, deste, segue confrontando com Lotes 06 e 07, com os seguintes azimute plano e distância:109°36'43.74" e 8.00 m; até o vértice Pt1, de coordenadas N 8801997.57 m e E 749753.84 m; deste, segue confrontando com Lote 23, com os seguintes azimute plano e distância:198°08'41.68" e 19.98 m; até o vértice Pt2, de coordenadas N 8801978.58 m e E 749747.62 m; deste, segue confrontando com Rua Cinquenta e Seis, com os seguintes azimute plano e distância:287°29'35.32" e 8.18 m; até o vértice Pt3, de coordenadas N 8801981.04 m e E 749739.82 m; deste, segue confrontando com Lote 25, com os seguintes azimute plano e distância:18°39'58.08" e 20.28 m; até o vértice Pt0, de coordenadas N 8802000.25 m e E 749746.31 m, encerrando esta descrição. Todas as coordenadas aqui descritas estão georreferenciadas ao Sistema Geodésico Brasileiro, e encontram-se representadas no sistema UTM, referenciadas ao Meridiano Central -45, tendo como DATUM SIRGAS 2000 .Todos os azimutes e distâncias, área e perímetro foram calculados no plano de projeção UTM.</p>	
25	<b>PREFEITURA MUNICIPAL DE XIQUE-XIQUE CNPJ Nº 13.880.257/0001-27 EDIFÍCIO JOSÉ PEREGRINO - PRAÇA DOM MÁXIMO, 384 - CENTRO, XIQUE-XIQUE - BA, 47400-000</b>	<b>LOTE 25 (vinte e cinco) do SETOR 02(dois) da QUADRA 14 (quatorze), localizado no Bairro Conjunto Habitacional Raul Teixeira Braga, Xique-Xique/BA, com as seguintes descrição, caracterização e confrontações: Inicia-se a descrição deste perímetro no vértice Pt0, de coordenadas N 8802003.28 m e E</b>	25/2021





PREFEITURA  
**XIQUE-XIQUE**  
TRABALHO SÉRIO, FUTURO CERTO.

SECRETARIA DA  
AÇÃO SOCIAL,  
TRABALHO E RENDA

		<p>749738.46 m, Datum SIRGAS 2000 com Meridiano Central -45, localizado a Rua Cinquenta e Seis, Bairro Conjunto Habitacional Raul Teixeira Braga, deste, segue confrontando com Lotes 05 e 06, com os seguintes azimute plano e distância: 111°05'17.44" e 8.41 m; até o vértice Pt1, de coordenadas N 8802000.25 m e E 749746.31 m; deste, segue confrontando com Lote 24, com os seguintes azimute plano e distância: 198°40'29.32" e 20.37 m; até o vértice Pt2, de coordenadas N 8801980.96 m e E 749739.79 m; deste, segue confrontando com Rua Cinquenta e Seis, com os seguintes azimute plano e distância: 286°53'40.28" e 7.88 m; até o vértice Pt3, de coordenadas N 8801983.25 m e E 749732.25 m; deste, segue confrontando com Lote 26, com os seguintes azimute plano e distância: 17°14'23.66" e 20.98 m; até o vértice Pt0, de coordenadas N 8802003.28 m e E 749738.46 m, encerrando esta descrição. Todas as coordenadas aqui descritas estão georreferenciadas ao Sistema Geodésico Brasileiro, e encontram-se representadas no sistema UTM, referenciadas ao Meridiano Central -45, tendo como DATUM SIRGAS 2000. Todos os azimutes e distâncias, área e perímetro foram calculados no plano de projeção UTM.</p>	
<p>26</p>	<p><b>JOVITA FERREIRA DA SILVA</b>, brasileira, solteira, maior, aposentada, RG nº 07.506.061-26 SSP/BA, CPF/MF nº 072.482.087-60; Filiação: Nome da Mãe: Eva Marques Ribeiro Nome do Pai: Joaquim Ferreira da Silva. Endereço: residente e domiciliada na Rua 56, nº153, Bairro Conjunto Habitacional Raul Teixeira Braga, Xique-Xique Bahia /BA.</p>	<p><b>LOTE 26 (vinte e seis) do SETOR 0 (zero) da QUADRA 14 (quatorze)</b>, localizado no Bairro Conjunto Habitacional Raul Teixeira Braga, Xique-Xique/BA, com as seguintes descrição, caracterização e confrontações: Inicia-se a descrição deste perímetro no vértice Pt0, de coordenadas N 8802006.46 m e E 749730.05 m, Datum SIRGAS 2000 com Meridiano Central -45, localizado a Rua Cinquenta e Seis, Bairro Conjunto</p>	<p>26/2021</p>



PREFEITURA  
**XIQUE-XIQUE**  
TRABALHO SÉRIO, FUTURO CERTO.


SECRETARIA DA  
AÇÃO SOCIAL,  
TRABALHO E RENDA

		<p>Habitacional Raul Teixeira Braga, deste, segue confrontando com Lotes 03 e 04, com os seguintes azimute plano e distância: 110°43'19.19" e 8.99 m; até o vértice Pt1, de coordenadas N 8802003.28 m e E 749738.46 m; deste, segue confrontando com Lote 25, com os seguintes azimute plano e distância: 197°14'36.11" e 20.88 m; até o vértice Pt2, de coordenadas N 8801983.33 m e E 749732.27 m; deste, segue confrontando com Rua Cinquenta e Seis, com os seguintes azimute plano e distância: 288°11'1.35" e 8.85 m; até o vértice Pt3, de coordenadas N 8801986.10 m e E 749723.87 m; deste, segue confrontando com Lote 27, com os seguintes azimute plano e distância: 16°53'45.13" e 21.29 m; até o vértice Pt0, de coordenadas N 8802006.46 m e E 749730.05 m, encerrando esta descrição. Todas as coordenadas aqui descritas estão georreferenciadas ao Sistema Geodésico Brasileiro, e encontram-se representadas no sistema UTM, referenciadas ao Meridiano Central -45, tendo como DATUM SIRGAS 2000. Todos os azimutes e distâncias, área e perímetro foram calculados no plano de projeção UTM.</p>	
27	<p><b>SABINA OLIVEIRA SOUZA</b>, brasileira, solteira, maior, dona do lar, RG nº 05.225.730-45- SSP/BA, CPF/MF nº 530.455.725-53; Filiação: Nome da Mãe: Diolina Ramos de Souza. Nome do Pai: José Oliveira Souza Endereço: residente e domiciliada na Rua 56, nº 145, Bairro Conjunto Habitacional Raul Teixeira Braga, Xique-Xique Bahia/BA.</p>	<p><b>LOTE 27 (vinte e sete) do SETOR 02 (dois) da QUADRA 14 (quatorze)</b>, localizado no Bairro Conjunto Habitacional Raul Teixeira Braga, Xique-Xique/BA, com as seguintes descrição, caracterização e confrontações: Inicia-se a descrição deste perímetro no vértice Pt0, de coordenadas N 8802008.29 m e E 749721.89 m, Datum SIRGAS 2000 com Meridiano Central -45, localizado a Rua Cinquenta e Seis, Bairro Conjunto Habitacional Raul Teixeira Braga, deste, segue confrontando com Lote 02, com os</p>	27/2021



PREFEITURA  
**XIQUE-XIQUE**  
TRABALHO SÉRIO, FUTURO CERTO.

SECRETARIA DA  
AÇÃO SOCIAL,  
TRABALHO E RENDA

		<p>seguintes azimute plano e distância:103°52'10.14" e 8.35 m; até o vértice Pt1, de coordenadas N 8802006.28 m e E 749730.00 m; deste, segue confrontando com Lote 26, com os seguintes azimute plano e distância:196°54'15.12" e 21.36 m; até o vértice Pt2, de coordenadas N 8801985.84 m e E 749723.79 m; deste, segue confrontando com Rua Cinquenta e Seis, com os seguintes azimute plano e distância:289°39'25.45" e 8.63 m; até o vértice Pt3, de coordenadas N 8801988.75 m e E 749715.67 m; deste, segue confrontando com Lotes 28,29 e 30, com os seguintes azimute plano e distância:17°40'38.20" e 20.51 m; até o vértice Pt0, de coordenadas N 8802008.29 m e E 749721.89 m, encerrando esta descrição. Todas as coordenadas aqui descritas estão georreferenciadas ao Sistema Geodésico Brasileiro, e encontram-se representadas no sistema UTM, referenciadas ao Meridiano Central -45, tendo como DATUM SIRGAS 2000. Todos os azimutes e distâncias, área e perímetro foram calculados no plano de projeção UTM.</p>	
28	<p><b>PREFEITURA MUNICIPAL DE XIQUE-XIQUE</b> CNPJ Nº 13.880.257/0001-27 <b>EDIFÍCIO JOSÉ PEREGRINO - PRAÇA DOM MÁXIMO, 384 - CENTRO, XIQUE-XIQUE - BA, 47400-000</b></p>	<p><b>LOTE 28 (vinte e oito) do SETOR 02 (dois) da QUADRA 14 (quatorze)</b>, localizado no Bairro Conjunto Habitacional Raul Teixeira Braga, Xique-Xique/BA, com as seguintes descrição, caracterização e confrontações: Inicia-se a descrição deste perímetro no vértice Pt0, de coordenadas N 8802001.61 m e E 749709.86 m, Datum SIRGAS 2000 com Meridiano Central -45, localizado a Rua Cinquenta e Seis, Bairro Conjunto Habitacional Raul Teixeira Braga, deste, segue confrontando com Lote 29, com os seguintes azimute plano e distância:106°07'38.31" e 9.43 m; até o vértice Pt1, de coordenadas N 8801998.99</p>	28/2021



PREFEITURA  
**XIQUE-XIQUE**  
TRABALHO SÉRIO, FUTURO CERTO.

SECRETARIA DA  
AÇÃO SOCIAL,  
TRABALHO E RENDA

		<p>m e E 749718.93 m; deste, segue confrontando com Lote 27, com os seguintes azimute plano e distância:197°41'28.56" e 10.68 m; até o vértice Pt2, de coordenadas N 8801988.82 m e E 749715.68 m; deste, segue confrontando com Rua Cinquenta e Seis, com os seguintes azimute plano e distância:289°32'31.35" e 11.04 m; até o vértice Pt3, de coordenadas N 8801992.51 m e E 749705.27 m; deste, segue confrontando com Transversal 02, com os seguintes azimute plano e distância:17°59'21.54" e 5.14 m; até o vértice Pt4, de coordenadas N 8801997.40 m e E 749706.86 m; deste, segue confrontando com Transversal 02, com os seguintes azimute plano e distância:112°40'43.23" e 1.47 m; até o vértice Pt5, de coordenadas N 8801996.83 m e E 749708.22 m; deste, segue confrontando com Transversal 02, com os seguintes azimute plano e distância:18°59'17.48" e 5.06 m; até o vértice Pt0, de coordenadas N 8802001.61 m e E 749709.86 m, encerrando esta descrição. Todas as coordenadas aqui descritas estão georreferenciadas ao Sistema Geodésico Brasileiro, e encontram-se representadas no sistema UTM, referenciadas ao Meridiano Central -45, tendo como DATUM SIRGAS 2000 .Todos os azimutes e distâncias, área e perímetro foram calculados no plano de projeção UTM.</p>	
29	<b>PREFEITURA MUNICIPAL DE XIQUE-XIQUE</b> CNPJ Nº 13.880.257/0001-27 <b>EDIFÍCIO JOSÉ PEREGRINO - PRAÇA DOM MÁXIMO, 384 - CENTRO, XIQUE-XIQUE - BA, 47400-000</b>	<b>LOTE 29 (vinte e nove) do SETOR 02 (dois) da QUADRA 14 (quatorze)</b> , localizado no Bairro Conjunto Habitacional Raul Teixeira Braga, Xique-Xique/BA, com as seguintes descrição, caracterização e confrontações: Inicia-se a descrição deste perímetro no vértice Pt0, de coordenadas N 8802010.67 m e E 749713.26 m, Datum SIRGAS 2000 com Meridiano Central -45, localizado a Rua Cinquenta e Seis, Bairro Conjunto Habitacional Raul Teixeira Braga, deste, segue confrontando com Lote 30, com os seguintes azimute plano e distância:106°04'45.67" e 8.85 m; até o vértice Pt1, de coordenadas N	29/2021



PREFEITURA  
**XIQUE-XIQUE**  
TRABALHO SÉRIO, FUTURO CERTO.

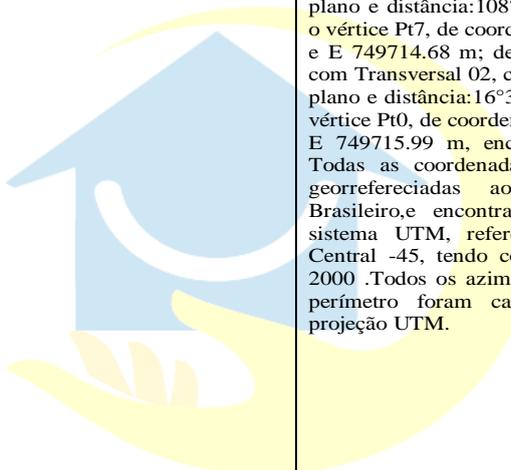
SECRETARIA DA  
AÇÃO SOCIAL,  
TRABALHO E RENDA

		<p>8802008.22 m e E 749721.76 m; deste, segue confrontando com Lote 27, com os seguintes azimute plano e distância:197°04'6.49" e 9.65 m; até o vértice Pt2, de coordenadas N 8801999.00 m e E 749718.93 m; deste, segue confrontando com Lote 28, com os seguintes azimute plano e distância:286°06'58.36" e 9.43 m; até o vértice Pt3, de coordenadas N 8802001.62 m e E 749709.87 m; deste, segue confrontando com Transversal 02, com os seguintes azimute plano e distância:20°32'39.85" e 9.67 m; até o vértice Pt0, de coordenadas N 8802010.67 m e E 749713.26 m, encerrando esta descrição. Todas as coordenadas aqui descritas estão georreferenciadas ao Sistema Geodésico Brasileiro, e encontram-se representadas no sistema UTM, referenciadas ao Meridiano Central -45, tendo como DATUM SIRGAS 2000 .Todos os azimutes e distâncias, área e perímetro foram calculados no plano de projeção UTM.</p>	
<p>30</p>	<p><b>PREFEITURA MUNICIPAL DE XIQUE-XIQUE</b> <b>CNPJ Nº 13.880.257/0001-27 EDIFÍCIO JOSÉ PEREGRINO - PRAÇA DOM MÁXIMO, 384 - CENTRO, XIQUE-XIQUE - BA, 47400-000</b></p>	<p><b>LOTE 30 (trinta) do SETOR 2 (dois) da QUADRA 14 (quatorze)</b>, localizado no Bairro Conjunto Habitacional Raul Teixeira Braga, Xique-Xique/BA, com as seguintes descrição, caracterização e confrontações: Inicia-se a descrição deste perímetro no vértice Pt0, de coordenadas N 8802019.41 m e E 749715.99 m, Datum SIRGAS 2000 com Meridiano Central -45, localizado a Rua Cinquenta e Seis, Bairro Conjunto Habitacional Raul Teixeira Braga, deste, segue confrontando com Lote 01, com os seguintes azimute plano e distância:107°06'7.83" e 5.00 m; até o vértice Pt1, de coordenadas N 8802017.94 m e E 749720.77 m; deste, segue confrontando com Lote 01, com os seguintes azimute plano e distância:198°47'32.65" e 0.97 m; até o vértice Pt2, de coordenadas N 8802017.02 m e E 749720.46 m; deste, segue confrontando com Lote 01, com os seguintes azimute plano e distância:105°45'7.57" e 4.01 m; até o vértice Pt3, de coordenadas N 8802015.93 m e E 749724.33 m; deste, segue confrontando com</p>	<p>30/2021</p>



PREFEITURA  
**XIQUE-XIQUE**  
TRABALHO SÉRIO, FUTURO CERTO.

SECRETARIA DA  
AÇÃO SOCIAL,  
TRABALHO E RENDA

		<p>Lote 02, com os seguintes azimute plano e distância:197°41'22.11" e 8.08 m; até o vértice Pt4, de coordenadas N 8802008.23 m e E 749721.87 m; deste, segue confrontando com Lote 29, com os seguintes azimute plano e distância:286°06'45.65" e 9.38 m; até o vértice Pt5, de coordenadas N 8802010.84 m e E 749712.86 m; deste, segue confrontando com Transversal 02, com os seguintes azimute plano e distância:17°51'33.78" e 4.55 m; até o vértice Pt6, de coordenadas N 8802015.17 m e E 749714.26 m; deste, segue confrontando com Transversal 02, com os seguintes azimute plano e distância:108°47'56.30" e 0.45 m; até o vértice Pt7, de coordenadas N 8802015.02 m e E 749714.68 m; deste, segue confrontando com Transversal 02, com os seguintes azimute plano e distância:16°36'53.28" e 4.58 m; até o vértice Pt0, de coordenadas N 8802019.41 m e E 749715.99 m, encerrando esta descrição. Todas as coordenadas aqui descritas estão georreferenciadas ao Sistema Geodésico Brasileiro,e encontram-se representadas no sistema UTM, referenciadas ao Meridiano Central -45, tendo como DATUM SIRGAS 2000 .Todos os azimutes e distâncias, área e perímetro foram calculados no plano de projeção UTM.</p>	
			



PREFEITURA  
**XIQUE-XIQUE**  
TRABALHO SÉRIO, FUTURO CERTO.

SECRETARIA DA  
AÇÃO SOCIAL,  
TRABALHO E RENDA

Qualificação do Ocupante/Beneficiário (nome, nacionalidade, profissão, estado civil e endereço)	Identificação do lote específico regularizado	Título de Legitimação Fundiária
<p><b>1</b> <b>ROSIANA PEREIRA DOS SANTOS</b>, brasileira, solteira, maior, lavradora, RG nº 59.171.988-5 – SSP/SP, CPF/MF nº 340.828.068-14; Filiação: Nome da Mãe: Maria Aparecida Alves dos Santos. Nome do Pai: João Pereira Durval Endereço: residente e domiciliada na Rua 55, nº 244, Bairro Conjunto Habitacional Raul Teixeira Braga, Xique-Xique Bahia/BA.</p>	<p><b>LOTE 01 (um) do SETOR 02 (dois) da QUADRA 15 (quinze)</b>, localizado no Bairro Conjunto Habitacional Raul Teixeira Braga, Xique-Xique/BA, com as seguintes descrição, caracterização e confrontações: Inicia-se a descrição deste perímetro no vértice Pt0, de coordenadas N 8801995.17 m e E 749824.92 m, Datum SIRGAS 2000 com Meridiano Central -45, localizado a Rua Cinquenta e Cinco, Bairro Conjunto Habitacional Raul Teixeira Braga, deste, segue confrontando com Rua Cinquenta e Cinco, com os seguintes azimute plano e distância:106°32'35.50" e 3.60 m; até o vértice Pt1, de coordenadas N 8801994.15 m e E 749828.37 m; deste, segue confrontando com Rua Cinquenta e Cinco, com os seguintes azimute plano e distância:18°51'51.09" e 0.36 m; até o vértice Pt2, de coordenadas N 8801994.49 m e E 749828.48 m; deste, segue confrontando com Rua Cinquenta e Cinco, com os seguintes azimute plano e distância:111°53'33.87" e 4.83 m; até o vértice Pt3, de coordenadas N 8801992.69 m e E 749832.96 m; deste, segue confrontando com Lote 02, com os seguintes azimute plano e distância:198°45'55.55" e 19.76 m; até o vértice Pt4, de coordenadas N 8801973.99 m e E 749826.60 m; deste, segue confrontando com Lote 62, com os seguintes azimute plano e distância:288°08'3.91" e 8.56 m; até o vértice Pt5, de coordenadas N 8801976.65 m e E 749818.47 m; deste, segue confrontando com Transversal 03, com os seguintes azimute plano e distância:19°12'21.91" e 19.61 m; até o vértice Pt0, de coordenadas N 8801995.17 m e E 749824.92 m, encerrando esta descrição. Todas as coordenadas aqui descritas estão georreferenciadas ao Sistema Geodésico Brasileiro, e encontram-se representadas no sistema UTM, referenciadas ao Meridiano Central -45, tendo como DATUM SIRGAS 2000 .Todos os azimutes e distâncias, área e perímetro foram calculados no plano de projeção UTM.</p>	<p>01/2021</p>
<p><b>2</b> <b>ANTENOR RODRIGUES SORIANO</b>, brasileiro, casado, maior, pescador, RG nº 21.172.622-28 SSP/BA, CPF/MF nº 883.670.965-68; Filiação: Nome da Mãe: Maria Júlia Leite Soriano Nome do Pai: Carlos Rodrigues Soriano. Endereço: residentes e domiciliados na Rua 55,</p>	<p><b>LOTE 02( dois ) do SETOR 02 (dois) da QUADRA 15 (quinze)</b>, localizado no Bairro Conjunto Habitacional Raul Teixeira Braga, Xique-Xique/BA, com as seguintes descrição, caracterização e confrontações: Inicia-se a descrição deste perímetro no vértice Pt0, de coordenadas N 8801992.67 m e E 749832.95</p>	<p>02/2021</p>



PREFEITURA  
**XIQUE-XIQUE**  
TRABALHO SÉRIO, FUTURO CERTO.

SECRETARIA DA  
AÇÃO SOCIAL,  
TRABALHO E RENDA

	<p>nº245, Bairro Conjunto Habitacional Raul Teixeira Braga, Xique-Xique Bahia /BA. Cônjuge: <b>SINDALVA NERE SORIANO</b>, brasileira, pescadora, RG nº 08.134.476-74 SSP/BA, CPF/MF nº 010.489.205-69, pelo regime da <b>comunhão parcial de bens</b>, na vigência da Lei Federal nº 6.015/73.</p>	<p>m, Datum SIRGAS 2000 com Meridiano Central -45, localizado a Rua Cinquenta e Cinco, Bairro Conjunto Habitacional Raul Teixeira Braga, deste, segue confrontando com Rua Cinquenta e Cinco, com os seguintes azimute plano e distância:108°49'40.63" e 5.87 m; até o vértice Pt1, de coordenadas N 8801990.77 m e E 749838.51 m; deste, segue confrontando com Rua Cinquenta e Cinco, com os seguintes azimute plano e distância:16°22'28.89" e 0.56 m; até o vértice Pt2, de coordenadas N 8801991.31 m e E 749838.67 m; deste, segue confrontando com Rua Cinquenta e Cinco, com os seguintes azimute plano e distância:111°30'9.35" e 4.48 m; até o vértice Pt3, de coordenadas N 8801989.66 m e E 749842.84 m; deste, segue confrontando com Lote 03, com os seguintes azimute plano e distância:199°53'29.87" e 19.73 m; até o vértice Pt4, de coordenadas N 8801971.11 m e E 749836.13 m; deste, segue confrontando com Lotes 60 e 61, com os seguintes azimute plano e distância:286°49'18.75" e 9.95 m; até o vértice Pt5, de coordenadas N 8801973.99 m e E 749826.61 m; deste, segue confrontando com Lote 01, com os seguintes azimute plano e distância:18°46'22.31" e 19.73 m; até o vértice Pt0, de coordenadas N 8801992.67 m e E 749832.95 m, encerrando esta descrição. Todas as coordenadas aqui descritas estão georreferenciadas ao Sistema Geodésico Brasileiro, e encontram-se representadas no sistema UTM, referenciadas ao Meridiano Central -45, tendo como DATUM SIRGAS 2000 .Todos os azimutes e distâncias, área e perímetro foram calculados no plano de projeção UTM.</p>	
<b>3</b>	<p><b>PREFEITURA MUNICIPAL DE XIQUE-XIQUE</b> <b>CNPJ Nº 13.880.257/0001-27</b> <b>EDIFÍCIO JOSÉ PEREGRINO - PRAÇA DOM MÁXIMO, 384 - CENTRO, XIQUE-XIQUE - BA, 47400-000</b></p>	<p><b>LOTE 03(três) do SETOR 02 (dois) da QUADRA 15 (quinze)</b>, localizado no Bairro Conjunto Habitacional Raul Teixeira Braga, Xique-Xique/BA, com as seguintes descrição, caracterização e confrontações: Inicia-se a descrição deste perímetro no vértice Pt0, de coordenadas N 8801989.31 m e E 749842.72 m, Datum</p>	<p>03/2021</p>





PREFEITURA  
**XIQUE-XIQUE**  
TRABALHO SÉRIO, FUTURO CERTO.

SECRETARIA DA  
AÇÃO SOCIAL,  
TRABALHO E RENDA

		<p>SIRGAS 2000 com Meridiano Central - 45, localizado a Rua Cinquenta e Cinco, Bairro Conjunto Habitacional Raul Teixeira Braga, deste, segue confrontando com Rua Cinquenta e Cinco, com os seguintes azimute plano e distância: 105°45'0.43" e 4.01 m; até o vértice Pt1, de coordenadas N 8801988.22 m e E 749846.58 m; deste, segue confrontando com Lote 04, com os seguintes azimute plano e distância: 201°37'42.41" e 19.49 m; até o vértice Pt2, de coordenadas N 8801970.10 m e E 749839.39 m; deste, segue confrontando com Lote 60, com os seguintes azimute plano e distância: 287°03'56.62" e 3.41 m; até o vértice Pt3, de coordenadas N 8801971.11 m e E 749836.13 m; deste, segue confrontando com Lote 02, com os seguintes azimute plano e distância: 19°53'31.53" e 19.36 m; até o vértice Pt0, de coordenadas N 8801989.31 m e E 749842.72 m, encerrando esta descrição. Todas as coordenadas aqui descritas estão georreferenciadas ao Sistema Geodésico Brasileiro, e encontram-se representadas no sistema UTM, referenciadas ao Meridiano Central -45, tendo como DATUM SIRGAS 2000. Todos os azimutes e distâncias, área e perímetro foram calculados no plano de projeção UTM.</p>	
4	<p><b>PREFEITURA MUNICIPAL DE XIQUE-XIQUE</b> CNPJ Nº 13.880.257/0001-27 <b>EDIFÍCIO JOSÉ PEREGRINO - PRAÇA DOM MÁXIMO, 384 - CENTRO, XIQUE-XIQUE - BA, 47400-000</b></p>	<p><b>LOTE 04 (quatro) do SETOR 02 (dois) da QUADRA 15 (quinze)</b>, localizado no Bairro Conjunto Habitacional Raul Teixeira Braga, Xique-Xique/BA, com as seguintes descrição, caracterização e confrontações: Inicia-se a descrição deste perímetro no vértice Pt0, de coordenadas N 8801987.88 m e E 749846.45 m, Datum SIRGAS 2000 com Meridiano Central - 45, localizado a Rua Cinquenta e Cinco, Bairro Conjunto Habitacional Raul</p>	04/2021



PREFEITURA  
**XIQUE-XIQUE**  
TRABALHO SÉRIO, FUTURO CERTO.

SECRETARIA DA  
AÇÃO SOCIAL,  
TRABALHO E RENDA

		<p>Teixeira Braga, deste, segue confrontando com Rua Cinquenta e Cinco, com os seguintes azimute plano e distância: 107°31'51.90" e 6.31 m; até o vértice Pt1, de coordenadas N 8801985.98 m e E 749852.46 m; deste, segue confrontando com Lote 05, com os seguintes azimute plano e distância: 202°21'3.21" e 19.15 m; até o vértice Pt2, de coordenadas N 8801968.27 m e E 749845.18 m; deste, segue confrontando com Lotes 59 e 60, com os seguintes azimute plano e distância: 287°36'18.96" e 6.07 m; até o vértice Pt3, de coordenadas N 8801970.10 m e E 749839.40 m; deste, segue confrontando com Lote 03, com os seguintes azimute plano e distância: 21°37'44.13" e 19.12 m; até o vértice Pt0, de coordenadas N 8801987.88 m e E 749846.45 m, encerrando esta descrição. Todas as coordenadas aqui descritas estão georreferenciadas ao Sistema Geodésico Brasileiro, e encontram-se representadas no sistema UTM, referenciadas ao Meridiano Central -45, tendo como DATUM SIRGAS 2000. Todos os azimutes e distâncias, área e perímetro foram calculados no plano de projeção UTM.</p>	
<p><b>5</b></p>	<p><b>ABELITA FERREIRA DOS SANTOS</b>, brasileira, solteira, maior, lavradora, RG nº 36.608.282-6 – SSP/SP, CPF/MF nº 296.339.368-70; Filiação: Nome da Mãe: Isabel Ferreira dos Santos. Nome do Pai: ----- Endereço: residente e domiciliada na Rua 55, nº 268, Bairro Conjunto Habitacional Raul Teixeira Braga, Xique-Xique Bahia/BA.</p>	<p><b>LOTE 05 (cinco) do SETOR 02 (dois) da QUADRA 15 (quinze)</b>, localizado no Bairro Conjunto Habitacional Raul Teixeira Braga, Xique-Xique/BA, com as seguintes descrição, caracterização e confrontações: Inicia-se a descrição deste perímetro no vértice Pt0, de coordenadas N 8801985.95 m e E 749852.45 m, Datum SIRGAS 2000 com Meridiano Central -45, localizado a Rua Cinquenta e Cinco, Bairro</p>	<p>05/2021</p>



PREFEITURA  
**XIQUE-XIQUE**  
TRABALHO SÉRIO, FUTURO CERTO.

SECRETARIA DA  
AÇÃO SOCIAL,  
TRABALHO E RENDA

		<p>Conjunto Habitacional Raul Teixeira Braga, deste, segue confrontando com Rua Cinquenta e Cinco, com os seguintes azimute plano e distância: <math>110^{\circ}01'1.18''</math> e 7.27 m; até o vértice Pt1, de coordenadas N 8801983.47 m e E 749859.28 m; deste, segue confrontando com Lote 06, com os seguintes azimute plano e distância: <math>199^{\circ}57'18.57''</math> e 18.67 m; até o vértice Pt2, de coordenadas N 8801965.91 m e E 749852.91 m; deste, segue confrontando com Lotes 58 e 59, com os seguintes azimute plano e distância: <math>286^{\circ}57'14.03''</math> e 8.08 m; até o vértice Pt3, de coordenadas N 8801968.27 m e E 749845.18 m; deste, segue confrontando com Lote 04, com os seguintes azimute plano e distância: <math>22^{\circ}21'19.36''</math> e 19.12 m; até o vértice Pt0, de coordenadas N 8801985.95 m e E 749852.45 m, encerrando esta descrição. Todas as coordenadas aqui descritas estão georreferenciadas ao Sistema Geodésico Brasileiro, e encontram-se representadas no sistema UTM, referenciadas ao Meridiano Central - 45, tendo como DATUM SIRGAS 2000. Todos os azimutes e distâncias, área e perímetro foram calculados no plano de projeção UTM.</p>	
6	<p><b>PREFEITURA MUNICIPAL DE XIQUE-XIQUE CNPJ Nº 13.880.257/0001-27 EDIFÍCIO JOSÉ PEREGRINO - PRAÇA DOM MÁXIMO, 384 - CENTRO, XIQUE-XIQUE - BA, 47400-000</b></p>	<p><b>LOTE 06 (seis) do SETOR 02 (dois) da QUADRA 15 (quinze)</b>, localizado no Bairro Conjunto Habitacional Raul Teixeira Braga, Xique-Xique/BA, com as seguintes descrição, caracterização e confrontações: Inicia-se a descrição deste perímetro no vértice Pt0, de coordenadas N 8801985.25 m e E 749859.91 m, Datum SIRGAS 2000 com Meridiano Central -45, localizado a Rua Cinquenta e Cinco, Bairro Conjunto Habitacional Raul Teixeira Braga, deste, segue confrontando com Rua Cinquenta e Cinco, com os</p>	06/2021



PREFEITURA  
**XIQUE-XIQUE**  
TRABALHO SÉRIO, FUTURO CERTO.

SECRETARIA DA  
AÇÃO SOCIAL,  
TRABALHO E RENDA

		<p>seguintes azimute plano e distância:108°58'3.71" e 8.59 m; até o vértice Pt1, de coordenadas N 8801982.46 m e E 749868.03 m; deste, segue confrontando com Lote 07, com os seguintes azimute plano e distância:201°34'31.51" e 20.47 m; até o vértice Pt2, de coordenadas N 8801963.42 m e E 749860.51 m; deste, segue confrontando com Lote 57, com os seguintes azimute plano e distância:288°07'18.82" e 7.99 m; até o vértice Pt3, de coordenadas N 8801965.91 m e E 749852.92 m; deste, segue confrontando com Lote 05, com os seguintes azimute plano e distância:19°52'18.36" e 20.57 m; até o vértice Pt0, de coordenadas N 8801985.25 m e E 749859.91 m, encerrando esta descrição. Todas as coordenadas aqui descritas estão georreferenciadas ao Sistema Geodésico Brasileiro, e encontram-se representadas no sistema UTM, referenciadas ao Meridiano Central - 45, tendo como DATUM SIRGAS 2000 .Todos os azimutes e distâncias, área e perímetro foram calculados no plano de projeção UTM.</p>	
7	<p><b>GISLENE SANTANA PIRES</b>, brasileira, casada, maior, lavradora, RG nº 09.151.550-52 SSP/BA, CPF/MF nº 688.182.115-87; Filiação: Nome da Mãe: Filomena Maria de Jesus Nome do Pai: Germino José Santana. Endereço: residentes e domiciliados na Rua 55, nº288, Bairro Conjunto Habitacional Raul Teixeira Braga, Xique-Xique Bahia /BA. Cônjuge: <b>JOSÉ DA ROCHA PIRES</b>, brasileiro, motorista, RG nº 01.276.806-59 SSP/BA, CPF/MF nº 962.567.885-91 , pelo regime da <b>comunhão parcial de bens, na vigência da Lei Federal nº 6.015/73.</b></p>	<p><b>LOTE 07(sete) do SETOR 02 (dois)da QUADRA 15 (quinze)</b>, localizado no Bairro Conjunto Habitacional Raul Teixeira Braga, Xique-Xique/BA, com as seguintes descrição, caracterização e confrontações: Inicia-se a descrição deste perímetro no vértice Pt0, de coordenadas N 8801980.81 m e E 749867.39 m, Datum SIRGAS 2000 com Meridiano Central -45, localizado a Rua Cinquenta e Cinco, Bairro Conjunto Habitacional Raul Teixeira Braga, deste, segue confrontando com Rua Cinquenta e Cinco, com os seguintes azimute plano e distância:110°21'36.49" e 9.43 m; até o vértice Pt1, de coordenadas N 8801977.52 m e E 749876.23 m; deste, segue confrontando com Lote 08, com os seguintes azimute plano e distância:196°37'48.09" e 19.61 m; até o vértice Pt2, de coordenadas N 8801958.73 m e E 749870.62 m; deste, segue</p>	07/2021



PREFEITURA  
**XIQUE-XIQUE**  
TRABALHO SÉRIO, FUTURO CERTO.

SECRETARIA DA  
AÇÃO SOCIAL,  
TRABALHO E RENDA

		<p>confrontando com Lote 54, com os seguintes azimute plano e distância:286°48'25.27" e 1.81 m; até o vértice Pt3, de coordenadas N 8801959.26 m e E 749868.89 m; deste, segue confrontando com Lote 55, com os seguintes azimute plano e distância:17°39'2.15" e 0.82 m; até o vértice Pt4, de coordenadas N 8801960.04 m e E 749869.14 m; deste, segue confrontando com Lotes 55 e 56, com os seguintes azimute plano e distância:290°18'47.88" e 9.26 m; até o vértice Pt5, de coordenadas N 8801963.25 m e E 749860.45 m; deste, segue confrontando com Lote 06, com os seguintes azimute plano e distância:18°45'5.27" e 0.18 m; até o vértice Pt6, de coordenadas N 8801963.42 m e E 749860.51 m; deste, segue confrontando com Lote 06, com os seguintes azimute plano e distância:21°35'57.51" e 18.70 m; até o vértice Pt0, de coordenadas N 8801980.81 m e E 749867.39 m, encerrando esta descrição. Todas as coordenadas aqui descritas estão georreferenciadas ao Sistema Geodésico Brasileiro,e encontram-se representadas no sistema UTM, referenciadas ao Meridiano Central -45, tendo como DATUM SIRGAS 2000 .Todos os azimutes e distâncias, área e perímetro foram calculados no plano de projeção UTM.</p>	
8	<p><b>ZULÉIDE TÂNIA DA SILVA</b>, brasileira, solteira, maior, lavradora, RG nº 07.769.365-57 SSP/BA, CPF/MF nº 924.787.785-72; Filiação: Nome da Mãe: Tânia Maria Ferreira da Silva Nome do Pai: João Manoel da Silva. Endereço: residente e domiciliada na Rua 55, nº294, Bairro Conjunto Habitacional Raul Teixeira Braga, Xique-Xique Bahia /BA.</p>	<p><b>LOTE 08(oito) do SETOR 02 (dois)da QUADRA 15 (quinze)</b>, localizado no Bairro Conjunto Habitacional Raul Teixeira Braga, Xique-Xique/BA, com as seguintes descrição, caracterização e confrontações: Inicia-se a descrição deste perímetro no vértice Pt0, de coordenadas N 8801977.57 m e E 749876.25 m, Datum SIRGAS 2000 com Meridiano Central - 45, localizado a Rua Cinquenta e Cinco, Bairro Conjunto Habitacional Raul Teixeira Braga, deste, segue confrontando com Rua Cinquenta e Cinco, com os seguintes azimute plano e distância:105°21'59.92" e 6.26 m; até o vértice Pt1, de coordenadas N 8801975.91 m e E 749882.29 m; deste, segue confrontando com Lote 09, com os seguintes azimute plano e</p>	08/2021



PREFEITURA  
**XIQUE-XIQUE**  
TRABALHO SÉRIO, FUTURO CERTO.

SECRETARIA DA  
AÇÃO SOCIAL,  
TRABALHO E RENDA

		<p>distância:197°15'7.47" e 19.81 m; até o vértice Pt2, de coordenadas N 8801956.99 m e E 749876.41 m; deste, segue confrontando com Lotes 53 e 54, com os seguintes azimute plano e distância:286°47'37.26" e 6.05 m; até o vértice Pt3, de coordenadas N 8801958.73 m e E 749870.62 m; deste, segue confrontando com Lote 07, com os seguintes azimute plano e distância:16°38'14.58" e 19.66 m; até o vértice Pt0, de coordenadas N 8801977.57 m e E 749876.25 m, encerrando esta descrição. Todas as coordenadas aqui descritas estão georreferenciadas ao Sistema Geodésico Brasileiro,e encontram-se representadas no sistema UTM, referenciadas ao Meridiano Central -45, tendo como DATUM SIRGAS 2000 .Todos os azimutes e distâncias, área e perímetro foram calculados no plano de projeção UTM.</p>	
9	<p><b>SUELI MARTINS PEQUI</b>, brasileira, solteira, maior, pescadora, RG nº 11.907.719-18 SSP/BA, CPF/MF nº 018.901.115-21; Filiação: Nome da Mãe: Eunice Amâncio de Sousa Nome do Pai: Cicero Martins Pequi. Endereço: residente e domiciliada na Rua 55, nº203, Bairro Conjunto Habitacional Raul Teixeira Braga, Xique-Xique Bahia /BA.</p>	<p><b>LOTE 09 (nove) do SETOR 02 (dois) da QUADRA 15 (quinze)</b>, localizado no Bairro Conjunto Habitacional Raul Teixeira Braga, Xique-Xique/BA, com as seguintes descrição, caracterização e confrontações: Inicia-se a descrição deste perímetro no vértice Pt0, de coordenadas N 8801975.91 m e E 749882.29 m, Datum SIRGAS 2000 com Meridiano Central -45, localizado a Rua Cinquenta e Cinco, Bairro Conjunto Habitacional Raul Teixeira Braga, deste, segue confrontando com Rua Cinquenta e Cinco, com os seguintes azimute plano e distância:103°38'29.97" e 5.37 m; até o vértice Pt1, de coordenadas N 8801974.64 m e E 749887.51 m; deste, segue confrontando com Lote</p>	09/2021



PREFEITURA  
**XIQUE-XIQUE**  
TRABALHO SÉRIO, FUTURO CERTO.

SECRETARIA DA  
AÇÃO SOCIAL,  
TRABALHO E RENDA

		<p>10, com os seguintes azimute plano e distância: 196°38'26.66" e 20.01 m; até o vértice Pt2, de coordenadas N 8801955.47 m e E 749881.78 m; deste, segue confrontando com Lote 53, com os seguintes azimute plano e distância: 285°48'37.98" e 5.58 m; até o vértice Pt3, de coordenadas N 8801956.99 m e E 749876.41 m; deste, segue confrontando com Lote 08, com os seguintes azimute plano e distância: 17°15'12.11" e 19.81 m; até o vértice Pt0, de coordenadas N 8801975.91 m e E 749882.29 m, encerrando esta descrição. Todas as coordenadas aqui descritas estão georreferenciadas ao Sistema Geodésico Brasileiro, e encontram-se representadas no sistema UTM, referenciadas ao Meridiano Central - 45, tendo como DATUM SIRGAS 2000. Todos os azimutes e distâncias, área e perímetro foram calculados no plano de projeção UTM.</p>	
<p><b>10</b></p>	<p><b>PREFEITURA MUNICIPAL DE XIQUE-XIQUE CNPJ Nº 13.880.257/0001-27 EDIFÍCIO JOSÉ PEREGRINO - PRAÇA DOM MÁXIMO, 384 - CENTRO, XIQUE-XIQUE - BA, 47400-000</b></p>	<p><b>LOTE 10 (dez) do SETOR 02 (dois) da QUADRA 7 (sete)</b>, localizado no Bairro Conjunto Habitacional Raul Teixeira Braga, Xique-Xique/BA, com as seguintes descrição, caracterização e confrontações: Inicia-se a descrição deste perímetro no vértice Pt0, de coordenadas N 8801974.64 m e E 749887.51 m, Datum SIRGAS 2000 com Meridiano Central -45, localizado a Rua Cinquenta e Cinco, Bairro Conjunto Habitacional Raul Teixeira Braga, deste, segue confrontando com Rua Cinquenta e Cinco, com os seguintes azimute plano e distância: 109°12'21.85" e 8.49 m; até o vértice Pt1, de coordenadas N 8801971.85 m e E 749895.54 m; deste, segue confrontando com Lote 11, com os seguintes azimute plano e distância: 200°26'46.54" e 19.66 m; até o vértice Pt2, de coordenadas N 8801953.43 m e E 749888.67 m; deste, segue confrontando com Lote 52, com os seguintes azimute plano e</p>	<p>10/2021</p>



PREFEITURA  
**XIQUE-XIQUE**  
TRABALHO SÉRIO, FUTURO CERTO.

SECRETARIA DA  
AÇÃO SOCIAL,  
TRABALHO E RENDA

		<p>distância:289°18'34.90" e 5.88 m; até o vértice Pt3, de coordenadas N 8801955.37 m e E 749883.12 m; deste, segue confrontando com Lote 52, com os seguintes azimute plano e distância:202°42'44.31" e 0.27 m; até o vértice Pt4, de coordenadas N 8801955.12 m e E 749883.01 m; deste, segue confrontando com Lote 53, com os seguintes azimute plano e distância:285°40'50.96" e 1.28 m; até o vértice Pt5, de coordenadas N 8801955.47 m e E 749881.78 m; deste, segue confrontando com Lote 09, com os seguintes azimute plano e distância:16°38'47.45" e 20.01 m; até o vértice Pt0, de coordenadas N 8801974.64 m e E 749887.51 m, encerrando esta descrição. Todas as coordenadas aqui descritas estão georreferenciadas ao Sistema Geodésico Brasileiro, e encontram-se representadas no sistema UTM, referenciadas ao Meridiano Central -45, tendo como DATUM SIRGAS 2000 .Todos os azimutes e distâncias, área e perímetro foram calculados no plano de projeção UTM.</p>	
<p>11</p>	<p><b>PREFEITURA MUNICIPAL DE XIQUE-XIQUE CNPJ Nº 13.880.257/0001-27 EDIFÍCIO JOSÉ PEREGRINO - PRAÇA DOM MÁXIMO, 384 - CENTRO, XIQUE-XIQUE - BA, 47400-000</b></p>	<p><b>LOTE 11 (onze) do SETOR 02 (dois) da QUADRA 7(sete),</b> localizado no Bairro Conjunto Habitacional Raul Teixeira Braga, Xique-Xique/BA, com as seguintes descrição, caracterização e confrontações: Inicia-se a descrição deste perímetro no vértice Pt0, de coordenadas N 8801971.85 m e E 749895.54 m, Datum SIRGAS 2000 com Meridiano Central -45, localizado a Rua Cinquenta e Cinco, Bairro Conjunto Habitacional Raul Teixeira Braga, deste, segue confrontando com Rua Cinquenta e Cinco, com os seguintes azimute plano e distância:108°38'23.34" e 7.02 m; até o vértice Pt1, de coordenadas N 8801969.60 m e E 749902.19 m; deste, segue confrontando com Lote 12, com os seguintes azimute plano e distância:198°55'39.69" e 19.87 m; até o vértice Pt2, de coordenadas N 8801950.80 m e E 749895.74 m; deste, segue confrontando com Lote 51, com os seguintes azimute plano e distância:290°26'20.01" e 6.38 m; até o vértice Pt3, de coordenadas N 8801953.03 m e E 749889.76 m; deste, segue confrontando com Lote 52, com os seguintes azimute plano e distância:289°50'36.12" e 1.15 m; até o vértice Pt4, de coordenadas N 8801953.42 m e E 749888.67 m; deste, segue confrontando com Lote 10, com os seguintes azimute plano e distância:20°26'23.32" e</p>	<p>11/2021</p>





PREFEITURA  
**XIQUE-XIQUE**  
TRABALHO SÉRIO, FUTURO CERTO.

SECRETARIA DA  
AÇÃO SOCIAL,  
TRABALHO E RENDA

		19.66 m; até o vértice Pt0, de coordenadas N 8801971.85 m e E 749895.54 m, encerrando esta descrição. Todas as coordenadas aqui descritas estão georreferenciadas ao Sistema Geodésico Brasileiro, e encontram-se representadas no sistema UTM, referenciadas ao Meridiano Central -45, tendo como DATUM SIRGAS 2000 .Todos os azimutes e distâncias, área e perímetro foram calculados no plano de projeção UTM.	
12	<b>PREFEITURA MUNICIPAL DE XIQUE-XIQUE CNPJ Nº 13.880.257/0001-27 EDIFÍCIO JOSÉ PEREGRINO - PRAÇA DOM MÁXIMO, 384 - CENTRO, XIQUE-XIQUE - BA, 47400-000</b>	<b>LOTE 12 (doze) do SETOR 02 (dois) da QUADRA 15 (quinze),</b> localizado no Bairro Conjunto Habitacional Raul Teixeira Braga, Xique-Xique/BA, com as seguintes descrição, caracterização e confrontações: Inicia-se a descrição deste perímetro no vértice Pt0, de coordenadas N 8801969.48 m e E 749902.15 m, Datum SIRGAS 2000 com Meridiano Central -45, localizado a Rua Cinquenta e Cinco, Bairro Conjunto Habitacional Raul Teixeira Braga, deste, segue confrontando com Rua Cinquenta e Cinco, com os seguintes azimute plano e distância:108°33'14.42" e 6.93 m; até o vértice Pt1, de coordenadas N 8801967.27 m e E 749908.73 m; deste, segue confrontando com Lote 13, com os seguintes azimute plano e distância:202°05'22.80" e 19.89 m; até o vértice Pt2, de coordenadas N 8801948.84 m e E 749901.25 m; deste, segue confrontando com Lotes 50 e 51, com os seguintes azimute	12/2021



PREFEITURA  
**XIQUE-XIQUE**  
TRABALHO SÉRIO, FUTURO CERTO.

SECRETARIA DA  
AÇÃO SOCIAL,  
TRABALHO E RENDA

		plano e distância:289°34'57.57" e 5.84 m; até o vértice Pt3, de coordenadas N 8801950.80 m e E 749895.74 m; deste, segue confrontando com Lote 11, com os seguintes azimute plano e distância:18°56'23.84" e 19.74 m; até o vértice Pt0, de coordenadas N 8801969.48 m e E 749902.15 m, encerrando esta descrição. Todas as coordenadas aqui descritas estão georreferenciadas ao Sistema Geodésico Brasileiro, e encontram-se representadas no sistema UTM, referenciadas ao Meridiano Central - 45, tendo como DATUM SIRGAS 2000 .Todos os azimutes e distâncias, área e perímetro foram calculados no plano de projeção UTM.	
13	<b>PREFEITURA MUNICIPAL DE XIQUE-XIQUE CNPJ Nº 13.880.257/0001-27 EDIFÍCIO JOSÉ PEREGRINO - PRAÇA DOM MÁXIMO, 384 - CENTRO, XIQUE-XIQUE - BA, 47400-000</b>	<b>LOTE 13 (treze) do SETOR 02 (dois) da QUADRA 15 (quinze)</b> , localizado no Bairro Conjunto Habitacional Raul Teixeira Braga, Xique-Xique/BA, com as seguintes descrição, caracterização e confrontações: Inicia-se a descrição deste perímetro no vértice Pt0, de coordenadas N 8801967.51 m e E 749908.83 m, Datum SIRGAS 2000 com Meridiano Central -45, localizado a Rua Cinquenta e Cinco, Bairro Conjunto Habitacional Raul Teixeira Braga, deste, segue confrontando com Rua Cinquenta e Cinco, com os seguintes azimute plano e distância:108°34'12.35" e 5.85 m; até o vértice Pt1, de coordenadas N 8801965.65 m e E 749914.37 m; deste, segue confrontando com Lote 14, com os seguintes azimute plano e distância:198°30'2.15" e 20.22 m; até o vértice Pt2, de coordenadas N 8801946.48 m e E 749907.96 m; deste, segue confrontando com Lote 50, com os seguintes azimute plano e distância:289°26'38.40" e 7.11 m; até o vértice Pt3, de coordenadas N 8801948.84 m e E 749901.25 m; deste, segue confrontando com Lote 12, com os seguintes azimute plano e distância:22°06'21.17" e 20.15 m; até o vértice Pt0, de coordenadas N 8801967.51 m e E 749908.83 m, encerrando esta descrição. Todas as coordenadas aqui descritas estão georreferenciadas ao Sistema Geodésico Brasileiro, e encontram-se representadas no sistema UTM, referenciadas ao Meridiano Central -45, tendo como DATUM SIRGAS 2000 .Todos os azimutes e distâncias, área e perímetro foram calculados no plano de projeção UTM.	13/2021



PREFEITURA  
**XIQUE-XIQUE**  
TRABALHO SÉRIO, FUTURO CERTO.

SECRETARIA DA  
AÇÃO SOCIAL,  
TRABALHO E RENDA

14	<b>PREFEITURA MUNICIPAL DE XIQUE-XIQUE CNPJ Nº 13.880.257/0001-27 EDIFÍCIO JOSÉ PEREGRINO - PRAÇA DOM MÁXIMO, 384 - CENTRO, XIQUE-XIQUE - BA, 47400-000</b>	<b>LOTE 14(quatorze) do SETOR 02 (dois) da QUADRA 15 (quinze),</b> localizado no Bairro Conjunto Habitacional Raul Teixeira Braga, Xique- Xique/BA, com as seguintes descrição, caracterização e confrontações: Inicia-se a descrição deste perímetro no vértice Pt0, de coordenadas N 8801965.54 m e E 749914.34 m, Datum SIRGAS 2000 com Meridiano Central -45, localizado a Rua Cinquenta e Cinco, Bairro Conjunto Habitacional Raul Teixeira Braga, deste, segue confrontando com Rua Cinquenta e Cinco, com os seguintes azimuth plano e distância:108°18'50.76" e 8.25 m; até o vértice Pt1, de coordenadas N 8801962.94 m e E 749922.17 m; deste, segue confrontando com Lote 15, com os seguintes azimuth plano e distância:197°46'34.52" e 20.59 m; até o vértice Pt2, de coordenadas N 8801943.34 m e E 749915.88 m; deste, segue confrontando com Lotes 48 e 49, com os seguintes azimuth plano e distância:291°33'43.08" e 8.52 m; até o vértice Pt3, de coordenadas N 8801946.47 m e E 749907.96 m; deste, segue confrontando com Lote 13, com os seguintes azimuth plano e distância:18°30'50.20" e 20.10 m; até o vértice Pt0, de coordenadas N 8801965.54 m e E 749914.34 m, encerrando esta descrição. Todas as coordenadas aqui descritas estão georreferenciadas ao	14/2021



PREFEITURA  
**XIQUE-XIQUE**  
TRABALHO SÉRIO, FUTURO CERTO.

SECRETARIA DA  
AÇÃO SOCIAL,  
TRABALHO E RENDA

		Sistema Geodésico Brasileiro, e encontram-se representadas no sistema UTM, referenciadas ao Meridiano Central -45, tendo como DATUM SIRGAS 2000 .Todos os azimutes e distâncias, área e perímetro foram calculados no plano de projeção UTM.	
15	<b>PREFEITURA MUNICIPAL DE XIQUE-XIQUE CNPJ Nº 13.880.257/0001-27 EDIFÍCIO JOSÉ PEREGRINO - PRAÇA DOM MÁXIMO, 384 - CENTRO, XIQUE-XIQUE - BA, 47400-000</b>	<b>LOTE 15 (quinze) do SETOR 02 (dois) da QUADRA 15 (quinze)</b> , localizado no Bairro Conjunto Habitacional Raul Teixeira Braga, Xique-Xique/BA, com as seguintes descrição, caracterização e confrontações: Inicia-se a descrição deste perímetro no vértice Pt0, de coordenadas N 8801963.00 m e E 749922.19 m, Datum SIRGAS 2000 com Meridiano Central -45, localizado a Rua Cinquenta e Cinco, Bairro Conjunto Habitacional Raul Teixeira Braga, deste, segue confrontando com Rua Cinquenta e Cinco, com os seguintes azimute plano e distância:106°29'5.92" e 8.18 m; até o vértice Pt1, de coordenadas N 8801960.67 m e E 749930.04 m; deste, segue confrontando com Lote 16, com os seguintes azimute plano e distância:197°46'47.50" e 20.97 m; até o vértice Pt2, de coordenadas N 8801940.71 m e E 749923.63 m; deste, segue confrontando com Lote 47, com os seguintes azimute plano e distância:288°57'11.92" e 5.52 m; até o vértice Pt3, de coordenadas N 8801942.50 m e E 749918.41 m; deste, segue confrontando com Lote 48, com os seguintes azimute plano e distância:288°24'4.54" e 2.66 m; até o vértice Pt4, de coordenadas N 8801943.34 m e E 749915.89 m; deste, segue confrontando com Lote 14, com os seguintes azimute plano e distância:17°46'32.39" e 20.64 m; até o vértice Pt0, de coordenadas N 8801963.00 m e E 749922.19 m, encerrando esta	15/2021



PREFEITURA  
**XIQUE-XIQUE**  
TRABALHO SÉRIO, FUTURO CERTO.

SECRETARIA DA  
AÇÃO SOCIAL,  
TRABALHO E RENDA

		descrição. Todas as coordenadas aqui descritas estão georreferenciadas ao Sistema Geodésico Brasileiro, e encontram-se representadas no sistema UTM, referenciadas ao Meridiano Central -45, tendo como DATUM SIRGAS 2000 .Todos os azimutes e distâncias, área e perímetro foram calculados no plano de projeção UTM.	
16	<b>ZEZILTO NUNES DE OLIVEIRA</b> , brasileiro, solteiro, maior, aposentado, RG nº 04.949.245-43 SSP/BA, CPF/MF nº 664.534.375-20; Filiação: Nome da Mãe: Maria de Lurdes Oliveira Nome do Pai: Antônio Nunes de Oliveira. Endereço: residente e domiciliado na Rua 55, nº391, Bairro Conjunto Habitacional Raul Teixeira Braga, Xique-Xique Bahia /BA.	<b>LOTE 16 (dezesseis)</b> do <b>SETOR 02 (dois)</b> da <b>QUADRA 15 (quinze)</b> , localizado no Bairro Conjunto Habitacional Raul Teixeira Braga, Xique-Xique/BA, com as seguintes descrição, caracterização e confrontações: Inicia-se a descrição deste perímetro no vértice Pt0, de coordenadas N 8801960.68 m e E 749930.04 m, Datum SIRGAS 2000 com Meridiano Central -45, localizado a Rua Cinquenta e Cinco, Bairro Conjunto Habitacional Raul Teixeira Braga, deste, segue confrontando com Rua Cinquenta e Cinco, com os seguintes azimute plano e distância:107°49'24.44" e 7.89 m; até o vértice Pt1, de coordenadas N 8801958.27 m e E 749937.56 m; deste, segue confrontando com Lote 17, com os seguintes azimute plano e distância:198°02'29.64" e 21.09 m ; até o vértice Pt2, de coordenadas N 8801938.22 m e E 749931.03 m; deste, segue confrontando com Lotes 45,46 e 47, com os seguintes azimute plano e distância:288°35'36.74" e 7.80 m; até o vértice Pt3, de coordenadas N 8801940.71 m e E 749923.64 m; deste, segue confrontando com Lote 15, com os seguintes azimute plano e distância:17°46'49.52" e 20.98 m; até o vértice Pt0, de coordenadas N 8801960.68 m e E 749930.04 m, encerrando esta descrição. Todas as coordenadas aqui descritas estão georreferenciadas ao Sistema Geodésico Brasileiro, e encontram-se representadas no sistema UTM, referenciadas ao Meridiano Central -45, tendo como DATUM SIRGAS 2000 .Todos os azimutes e distâncias, área e perímetro foram calculados no plano de	16/2021



PREFEITURA  
**XIQUE-XIQUE**  
TRABALHO SÉRIO, FUTURO CERTO.

SECRETARIA DA  
AÇÃO SOCIAL,  
TRABALHO E RENDA

17	<b>PREFEITURA MUNICIPAL DE XIQUE-XIQUE CNPJ Nº 13.880.257/0001-27 EDIFÍCIO JOSÉ PEREGRINO - PRAÇA DOM MÁXIMO, 384 - CENTRO, XIQUE-XIQUE - BA, 47400-000</b>	projeção UTM.  <b>LOTE 17 (dezenove) do SETOR 02 (dois) da QUADRA 15 (quinze),</b> localizado no Bairro Conjunto Habitacional Raul Teixeira Braga, Xique- Xique/BA, com as seguintes descrição, caracterização e confrontações: Inicia-se a descrição deste perímetro no vértice Pt0, de coordenadas N 8801958.22 m e E 749937.54 m, Datum SIRGAS 2000 com Meridiano Central -45, localizado a Rua Cinquenta e Cinco, Bairro Conjunto Habitacional Raul Teixeira Braga, deste, segue confrontando com Rua Cinquenta e Cinco, com os seguintes azimuth plano e distância:106°00'26.28" e 7.62 m; até o vértice Pt1, de coordenadas N 8801956.12 m e E 749944.87 m; deste, segue confrontando com Lote 18, com os seguintes azimuth plano e distância:199°02'51.59" e 21.40 m; até o vértice Pt2, de coordenadas N 8801935.89 m e E 749937.88 m; deste, segue confrontando com Lote 44, com os seguintes azimuth plano e distância:292°39'39.28" e 2.67 m; até o vértice Pt3, de coordenadas N 8801936.92 m e E 749935.42 m; deste, segue confrontando com Lote 45, com os seguintes azimuth plano e distância:286°30'1.93" e 4.57 m; até o vértice Pt4, de coordenadas N 8801938.22 m e E 749931.03 m; deste, segue confrontando com Lote 16, com os seguintes azimuth plano e distância:18°02'1.75" e 21.03 m; até o vértice Pt0, de coordenadas N 8801958.22 m e E 749937.54 m, encerrando esta descrição. Todas as coordenadas aqui descritas estão georreferenciadas ao Sistema Geodésico Brasileiro,e encontram-se representadas no sistema UTM, referenciadas ao Meridiano Central	17/2021
----	---	---	---------



PREFEITURA  
**XIQUE-XIQUE**  
TRABALHO SÉRIO, FUTURO CERTO.

SECRETARIA DA  
AÇÃO SOCIAL,  
TRABALHO E RENDA

18	<b>PREFEITURA MUNICIPAL DE XIQUE-XIQUE CNPJ Nº 13.880.257/0001-27 EDIFÍCIO JOSÉ PEREGRINO - PRAÇA DOM MÁXIMO, 384 - CENTRO, XIQUE-XIQUE - BA, 47400-000</b>	-45, tendo como DATUM SIRGAS 2000 .Todos os azimutes e distâncias, área e perímetro foram calculados no plano de projeção UTM.  <b>LOTE 18 (dezoito) do SETOR 02 (dois) da QUADRA 15 (quinze)</b> , localizado no Bairro Conjunto Habitacional Raul Teixeira Braga, Xique-Xique/BA, com as seguintes descrição, caracterização e confrontações: Inicia-se a descrição deste perímetro no vértice Pt0, de coordenadas N 8801956.06 m e E 749944.85 m, Datum SIRGAS 2000 com Meridiano Central - 45, localizado a Rua Cinquenta e Cinco, Bairro Conjunto Habitacional Raul Teixeira Braga, deste, segue confrontando com Rua Cinquenta e Cinco, com os seguintes azimute plano e distância:106°42'30.03" e 7.09 m; até o vértice Pt1, de coordenadas N 8801954.02 m e E 749951.65 m; deste, segue confrontando com Lote 19, com os seguintes azimute plano e distância:198°48'33.85" e 21.94 m; até o vértice Pt2, de coordenadas N 8801933.25 m e E 749944.57 m; deste, segue confrontando com Lote 43, com os seguintes azimute plano e distância:289°59'2.41" e 2.62 m; até o vértice Pt3, de coordenadas N 8801934.15 m e E 749942.11 m; deste, segue confrontando com Lote 44, com os seguintes azimute plano e distância:292°23'5.33" e 4.57 m; até o vértice Pt4, de coordenadas N 8801935.89 m e E 749937.88 m; deste, segue confrontando com Lote 17, com os seguintes azimute plano e distância:19°03'25.94" e 21.34 m; até o vértice Pt0, de coordenadas N 8801956.06 m e E 749944.85 m, encerrando esta descrição. Todas as coordenadas aqui descritas estão georreferenciadas ao Sistema Geodésico Brasileiro, e encontram-se representadas no sistema UTM, referenciadas ao Meridiano Central -45, tendo como DATUM SIRGAS 2000 .Todos os azimutes e distâncias, área e	18/2021
----	---	---	---------



PREFEITURA  
**XIQUE-XIQUE**  
TRABALHO SÉRIO, FUTURO CERTO.

SECRETARIA DA  
AÇÃO SOCIAL,  
TRABALHO E RENDA

<p><b>19</b></p>	<p><b>PREFEITURA MUNICIPAL DE XIQUE-XIQUE CNPJ Nº 13.880.257/0001-27 EDIFÍCIO JOSÉ PEREGRINO - PRAÇA DOM MÁXIMO, 384 - CENTRO, XIQUE-XIQUE - BA, 47400-000</b></p>	<p>perímetro foram calculados no plano de projeção UTM.</p> <p><b>LOTE 19 (dezenove) do SETOR 02 (dois) da QUADRA 15 (quinze), localizado no Bairro Conjunto Habitacional Raul Teixeira Braga, Xique-Xique/BA, com as seguintes descrição, caracterização e confrontações: Inicia-se a descrição deste perímetro no vértice Pt0, de coordenadas N 8801954.02 m e E 749951.65 m, Datum SIRGAS 2000 com Meridiano Central -45, localizado a Rua Cinquenta e Cinco, Bairro Conjunto Habitacional Raul Teixeira Braga, deste, segue confrontando com Rua Cinquenta e Cinco, com os seguintes azimute plano e distância:108°32'48.38" e 15.91 m; até o vértice Pt1, de coordenadas N 8801948.96 m e E 749966.74 m; deste, segue confrontando com Lote 20, com os seguintes azimute plano e distância:199°13'16.18" e 11.77 m; até o vértice Pt2, de coordenadas N 8801937.84 m e E 749962.86 m; deste, segue confrontando com Lote 20, com os seguintes azimute plano e distância:241°13'8.94" e 1.10 m; até o vértice Pt3, de coordenadas N 8801937.31 m e E 749961.90 m; deste, segue confrontando com Lote 20, com os seguintes azimute plano e distância:197°35'55.64" e 9.72 m; até o vértice Pt4, de coordenadas N 8801928.04 m e E 749958.96 m; deste, segue confrontando com Lotes 41 e 42, com os seguintes azimute plano e distância:289°56'6.78" e 11.75 m; até o vértice Pt5, de coordenadas N 8801932.05 m e E 749947.91 m; deste, segue confrontando com Lote 43, com os seguintes azimute plano e distância:289°48'7.93" e 3.55 m; até o vértice Pt6, de coordenadas N 8801933.25 m e E 749944.57 m; deste, segue confrontando com Lote 18, com os seguintes azimute plano e distância:18°49'23.29" e 21.94 m; até o vértice Pt0, de coordenadas N 8801954.02 m e E 749951.65 m, encerrando esta descrição. Todas as coordenadas aqui descritas estão georreferenciadas ao Sistema Geodésico Brasileiro, e encontram-se representadas no sistema UTM, referenciadas ao Meridiano Central -45, tendo como DATUM SIRGAS 2000 .Todos os azimutes e distâncias, área e perímetro foram calculados no plano de projeção UTM.</b></p>	<p>19/2021</p>
------------------	--	---	----------------





PREFEITURA  
**XIQUE-XIQUE**  
TRABALHO SÉRIO, FUTURO CERTO.

SECRETARIA DA  
AÇÃO SOCIAL,  
TRABALHO E RENDA

20	<b>PREFEITURA MUNICIPAL DE XIQUE-XIQUE CNPJ Nº 13.880.257/0001-27 EDIFÍCIO JOSÉ PEREGRINO - PRAÇA DOM MÁXIMO, 384 - CENTRO, XIQUE-XIQUE - BA, 47400-000</b>	<b>LOTE 20 (vinte) do SETOR 02 (dois) da QUADRA 15 (quinze)</b> , localizado no Bairro Conjunto Habitacional Raul Teixeira Braga, Xique-Xique/BA, com as seguintes descrição, caracterização e confrontações: Inicia-se a descrição deste perímetro no vértice Pt0, de coordenadas N 8801948.44 m e E 749966.56 m, Datum SIRGAS 2000 com Meridiano Central -45, localizado a Rua Cinquenta e Cinco, Bairro Conjunto Habitacional Raul Teixeira Braga, deste, segue confrontando com Rua Cinquenta e Cinco, com os seguintes azimute plano e distância:110°32'35.80" e 8.16 m; até o vértice Pt1, de coordenadas N 8801945.58 m e E 749974.20 m; deste, segue confrontando com Lote 21, com os seguintes azimute plano e distância:199°12'31.97" e 20.16 m; até o vértice Pt2, de coordenadas N 8801926.54 m e E 749967.57 m; deste, segue confrontando com Lote 40, com os seguintes azimute plano e distância:286°33'20.79" e 8.64 m; até o vértice Pt3, de coordenadas N 8801929.00 m e E 749959.28 m; deste, segue confrontando com Lote 19, com os seguintes azimute plano e distância:17°30'58.34" e 8.70 m; até o vértice Pt4, de coordenadas N 8801937.30 m e E 749961.90 m; deste, segue confrontando com Lote 19, com os seguintes azimute plano e distância:61°05'50.97" e 1.10 m; até o vértice Pt5, de coordenadas N 8801937.83 m e E 749962.86 m; deste, segue confrontando com Lote 19, com os seguintes azimute plano e distância:19°11'54.16" e 11.24 m; até o vértice Pt0, de coordenadas N 8801948.44 m e E 749966.56 m, encerrando esta descrição. Todas as coordenadas aqui descritas estão georreferenciadas ao Sistema Geodésico Brasileiro, e encontram-se representadas no sistema UTM, referenciadas ao Meridiano Central -45, tendo como DATUM SIRGAS 2000 .Todos os azimutes e distâncias, área e perímetro foram calculados no plano de projeção UTM.	20/2021
----	---	--	---------



PREFEITURA  
**XIQUE-XIQUE**  
TRABALHO SÉRIO, FUTURO CERTO.

SECRETARIA DA  
AÇÃO SOCIAL,  
TRABALHO E RENDA

21	<b>PREFEITURA MUNICIPAL DE XIQUE-XIQUE CNPJ Nº 13.880.257/0001-27 EDIFÍCIO JOSÉ PEREGRINO - PRAÇA DOM MÁXIMO, 384 - CENTRO, XIQUE-XIQUE - BA, 47400-000</b>	<b>LOTE 21 (vinte e um) do SETOR 02 (dois) da QUADRA 15 (quinze),</b> localizado no Bairro Conjunto Habitacional Raul Teixeira Braga, Xique-Xique/BA, com as seguintes descrição, caracterização e confrontações: Inicia-se a descrição deste perímetro no vértice Pt0, de coordenadas N 8801945.50 m e E 749974.18 m, Datum SIRGAS 2000 com Meridiano Central -45, localizado a Rua Cinquenta e Cinco, Bairro Conjunto Habitacional Raul Teixeira Braga, deste, segue confrontando com Rua Cinquenta e Cinco, com os seguintes azimute plano e distância:106°21'15.00" e 25.40 m; até o vértice Pt1, de coordenadas N 8801938.35 m e E 749998.55 m; deste, segue confrontando com Lote 22, com os seguintes azimute plano e distância:199°39'44.56" e 21.21 m; até o vértice Pt2, de coordenadas N 8801918.38 m e E 749991.42 m; deste, segue confrontando com Lote 36, com os seguintes azimute plano e distância:289°34'14.68" e 2.57 m; até o vértice Pt3, de coordenadas N 8801919.24 m e E 749988.99 m; deste, segue confrontando com Lote 37, com os seguintes azimute plano e distância:288°43'10.90" e 9.31 m; até o vértice Pt4, de coordenadas N 8801922.23 m e E 749980.17 m; deste, segue confrontando com Lotes 38 e 39, com os seguintes azimute plano e distância:288°54'31.72" e 13.30 m; até o vértice Pt5, de coordenadas N 8801926.54 m e E 749967.59 m; deste, segue confrontando com Lote 20, com os seguintes azimute plano e distância:19°11'4.76" e 20.08 m; até o vértice Pt0, de coordenadas N 8801945.50 m e E 749974.18 m, encerrando esta descrição. Todas as coordenadas aqui descritas estão georreferenciadas ao Sistema Geodésico Brasileiro, e encontram-se representadas no sistema UTM, referenciadas ao Meridiano Central -45, tendo como DATUM SIRGAS 2000 .Todos os azimutes e distâncias, área e perímetro foram calculados no plano de projeção UTM.	21/2021
----	---	--	---------



PREFEITURA  
**XIQUE-XIQUE**  
TRABALHO SÉRIO, FUTURO CERTO.

SECRETARIA DA  
AÇÃO SOCIAL,  
TRABALHO E RENDA

22	<b>PREFEITURA MUNICIPAL DE XIQUE-XIQUE CNPJ Nº 13.880.257/0001-27 EDIFÍCIO JOSÉ PEREGRINO - PRAÇA DOM MÁXIMO, 384 - CENTRO, XIQUE-XIQUE - BA, 47400-000</b>	<b>LOTE 22 (vinte e dois) do SETOR 02 (dois) da QUADRA 15 (quinze)</b> , localizado no Bairro Conjunto Habitacional Raul Teixeira Braga, Xique-Xique/BA, com as seguintes descrição, caracterização e confrontações: Inicia-se a descrição deste perímetro no vértice Pt0, de coordenadas N 8801938.36 m e E 749998.56 m, Datum SIRGAS 2000 com Meridiano Central -45, localizado a Rua Cinquenta e Cinco, Bairro Conjunto Habitacional Raul Teixeira Braga, deste, segue confrontando com Rua Cinquenta e Cinco, com os seguintes azimute plano e distância:107°00'46.13" e 5.02 m; até o vértice Pt1, de coordenadas N 8801936.89 m e E 750003.37 m; deste, segue confrontando com Lote 23, com os seguintes azimute plano e distância:200°48'7.63" e 21.48 m; até o vértice Pt2, de coordenadas N 8801916.81 m e E 749995.74 m; deste, segue confrontando com Lote 36, com os seguintes azimute plano e distância:289°52'49.59" e 4.59 m; até o vértice Pt3, de coordenadas N 8801918.37 m e E 749991.42 m; deste, segue confrontando com Lote 21, com os seguintes azimute plano e distância:19°39'33.93" e 21.23 m; até o vértice Pt0, de coordenadas N 8801938.36 m e E 749998.56 m, encerrando esta descrição. Todas as coordenadas aqui descritas estão georreferenciadas ao Sistema Geodésico Brasileiro, e encontram-se representadas no sistema UTM, referenciadas ao Meridiano Central -45, tendo como DATUM SIRGAS 2000 .Todos os azimutes e distâncias, área e perímetro foram calculados no plano de projeção UTM.	22/2021
----	---	---	---------



PREFEITURA  
**XIQUE-XIQUE**  
TRABALHO SÉRIO, FUTURO CERTO.

SECRETARIA DA  
AÇÃO SOCIAL,  
TRABALHO E RENDA

23	<b>PREFEITURA MUNICIPAL DE XIQUE-XIQUE CNPJ Nº 13.880.257/0001-27 EDIFÍCIO JOSÉ PEREGRINO - PRAÇA DOM MÁXIMO, 384 - CENTRO, XIQUE-XIQUE - BA, 47400-000</b>	<b>LOTE 23 (vinte e três) do SETOR 02 (dois)</b> da <b>QUADRA 15 (quinze)</b> , localizado no Bairro Conjunto Habitacional Raul Teixeira Braga, Xique-Xique/BA, com as seguintes descrição, caracterização e confrontações: Inicia-se a descrição deste perímetro no vértice Pt0, de coordenadas N 8801937.07 m e E 750003.44 m, Datum SIRGAS 2000 com Meridiano Central -45, localizado a Rua Cinquenta e Cinco, Bairro Conjunto Habitacional Raul Teixeira Braga, deste, segue confrontando com Rua Cinquenta e Cinco, com os seguintes azimute plano e distância:111°19'37.00" e 8.10 m; até o vértice Pt1, de coordenadas N 8801934.12 m e E 750010.98 m; deste, segue confrontando com Lote 24, com os seguintes azimute plano e distância:199°53'11.94" e 21.35 m; até o vértice Pt2, de coordenadas N 8801914.04 m e E 750003.72 m; deste, segue confrontando com Lote 35, com os seguintes azimute plano e distância:289°06'16.38" e 8.44 m; até o vértice Pt3, de coordenadas N 8801916.81 m e E 749995.74 m; deste, segue confrontando com Lote 22, com os seguintes azimute plano e distância:20°47'52.19" e 21.68 m; até o vértice Pt0, de coordenadas N 8801937.07 m e E 750003.44 m, encerrando esta descrição. Todas as coordenadas aqui descritas estão georreferenciadas ao Sistema Geodésico Brasileiro, e encontram-se representadas no sistema UTM, referenciadas ao Meridiano Central -45, tendo como DATUM SIRGAS 2000 .Todos os azimutes e distâncias, área e perímetro foram calculados no plano de projeção UTM.	23/2021
24	<b>PREFEITURA MUNICIPAL DE XIQUE-XIQUE</b>	<b>LOTE 24 (vinte e quatro) do SETOR 02</b>	24/2021



PREFEITURA  
**XIQUE-XIQUE**  
TRABALHO SÉRIO, FUTURO CERTO.

SECRETARIA DA  
AÇÃO SOCIAL,  
TRABALHO E RENDA

25	<p><b>CNPJ Nº 13.880.257/0001-27 EDIFÍCIO JOSÉ PEREGRINO - PRAÇA DOM MÁXIMO, 384 - CENTRO, XIQUE-XIQUE - BA, 47400-000</b></p> <p><b>PREFEITURA MUNICIPAL DE XIQUE-XIQUE CNPJ Nº 13.880.257/0001-27 EDIFÍCIO JOSÉ PEREGRINO - PRAÇA DOM MÁXIMO, 384 -</b></p>	<p>(dois) da <b>QUADRA 15 (quinze)</b>, localizado no Bairro Conjunto Habitacional Raul Teixeira Braga, Xique-Xique/BA, com as seguintes descrição, caracterização e confrontações: Inicia-se a descrição deste perímetro no vértice Pt0, de coordenadas N 8801934.13 m e E 750010.99 m, Datum SIRGAS 2000 com Meridiano Central -45, localizado a Rua Cinquenta e Cinco, Bairro Conjunto Habitacional Raul Teixeira Braga, deste, segue confrontando com Rua Cinquenta e Cinco, com os seguintes azimute plano e distância: 109°31'39.73" e 7.32 m; até o vértice Pt1, de coordenadas N 8801931.68 m e E 750017.89 m; deste, segue confrontando com Lote 25, com os seguintes azimute plano e distância: 199°56'34.73" e 20.75 m; até o vértice Pt2, de coordenadas N 8801912.17 m e E 750010.81 m; deste, segue confrontando com Lotes 34 e 35, com os seguintes azimute plano e distância: 290°22'34.04" e 7.27 m; até o vértice Pt3, de coordenadas N 8801914.71 m e E 750003.99 m; deste, segue confrontando com Lote 23, com os seguintes azimute plano e distância: 19°48'52.07" e 20.65 m; até o vértice Pt0, de coordenadas N 8801934.13 m e E 750010.99 m, encerrando esta descrição. Todas as coordenadas aqui descritas estão georreferenciadas ao Sistema Geodésico Brasileiro, e encontram-se representadas no sistema UTM, referenciadas ao Meridiano Central -45, tendo como DATUM SIRGAS 2000. Todos os azimutes e distâncias, área e perímetro foram calculados no plano de projeção UTM.</p> <p><b>LOTE 25 (vinte e cinco) do SETOR 02 (dois) da QUADRA 15 (quinze)</b>, localizado no Bairro Conjunto</p>	25/2021
----	---	---	---------



PREFEITURA  
**XIQUE-XIQUE**  
TRABALHO SÉRIO, FUTURO CERTO.

SECRETARIA DA  
AÇÃO SOCIAL,  
TRABALHO E RENDA

	<p><b>CENTRO, XIQUE-XIQUE - BA, 47400-000</b></p>	<p>Habitacional Raul Teixeira Braga, Xique-Xique/BA, com as seguintes descrição, caracterização e confrontações: Inicia-se a descrição deste perímetro no vértice Pt0, de coordenadas N 8801932.17 m e E 750018.07 m, Datum SIRGAS 2000 com Meridiano Central -45, localizado a Rua Cinquenta e Cinco, Bairro Conjunto Habitacional Raul Teixeira Braga, deste, segue confrontando com Rua Cinquenta e Cinco, com os seguintes azimute plano e distância:110°58'51.19" e 5.28 m; até o vértice Pt1, de coordenadas N 8801930.29 m e E 750023.00 m; deste, segue confrontando com Lote 26, com os seguintes azimute plano e distância:197°43'10.42" e 21.24 m; até o vértice Pt2, de coordenadas N 8801910.06 m e E 750016.54 m; deste, segue confrontando com Lote 34, com os seguintes azimute plano e distância:290°17'52.76" e 6.11 m; até o vértice Pt3, de coordenadas N 8801912.17 m e E 750010.81 m; deste, segue confrontando com Lote 24, com os seguintes azimute plano e distância:19°58'1.24" e 21.28 m; até o vértice Pt0, de coordenadas N 8801932.17 m e E 750018.07 m, encerrando esta descrição. Todas as coordenadas aqui descritas estão georreferenciadas ao Sistema Geodésico Brasileiro, e encontram-se representadas no sistema UTM, referenciadas ao Meridiano Central -45, tendo como DATUM SIRGAS 2000 .Todos os azimutes e distâncias, área e perímetro foram calculados no plano de projeção UTM.</p>	
26	<p><b>PREFEITURA MUNICIPAL DE XIQUE-XIQUE CNPJ Nº 13.880.257/0001-27 EDIFÍCIO JOSÉ PEREGRINO - PRAÇA DOM MÁXIMO, 384 - CENTRO, XIQUE-XIQUE - BA, 47400-000</b></p>	<p><b>LOTE 26 (vinte e seis) do SETOR 02 (dois) da QUADRA 15 (quinze), localizado no Bairro Conjunto Habitacional Raul Teixeira Braga, Xique- Xique/BA, com as seguintes descrição,</b></p>	26/2021



PREFEITURA  
**XIQUE-XIQUE**  
TRABALHO SÉRIO, FUTURO CERTO.

SECRETARIA DA  
AÇÃO SOCIAL,  
TRABALHO E RENDA

27	<b>PREFEITURA MUNICIPAL DE XIQUE-XIQUE</b> CNPJ Nº 13.880.257/0001-27 EDIFÍCIO JOSÉ PEREGRINO - PRAÇA DOM MÁXIMO, 384 - CENTRO, XIQUE-XIQUE - BA, 47400-000	caracterização e confrontações: Inicia-se a descrição deste perímetro no vértice Pt0, de coordenadas N 8801928.03 m e E 750022.28 m, Datum SIRGAS 2000 com Meridiano Central -45, localizado a Rua Cinquenta e Cinco, Bairro Conjunto Habitacional Raul Teixeira Braga, deste, segue confrontando com Rua Cinquenta e Cinco, com os seguintes azimute plano e distância:107°33'46.99" e 5.96 m; até o vértice Pt1, de coordenadas N 8801926.23 m e E 750027.97 m; deste, segue confrontando com Lote 27, com os seguintes azimute plano e distância:196°56'10.17" e 19.15 m; até o vértice Pt2, de coordenadas N 8801907.91 m e E 750022.39 m; deste, segue confrontando com Lote 34, com os seguintes azimute plano e distância:290°07'42.90" e 6.23 m; até o vértice Pt3, de coordenadas N 8801910.06 m e E 750016.54 m; deste, segue confrontando com Lote 25, com os seguintes azimute plano e distância:17°42'43.42" e 18.87 m; até o vértice Pt0, de coordenadas N 8801928.03 m e E 750022.28 m, encerrando esta descrição. Todas as coordenadas aqui descritas estão georreferenciadas ao Sistema Geodésico Brasileiro, e encontram-se representadas no sistema UTM, referenciadas ao Meridiano Central -45, tendo como DATUM SIRGAS 2000 .Todos os azimutes e distâncias, área e perímetro foram calculados no plano de projeção UTM.	27/2021
----	--	---	---------



PREFEITURA  
**XIQUE-XIQUE**  
TRABALHO SÉRIO, FUTURO CERTO.

SECRETARIA DA  
AÇÃO SOCIAL,  
TRABALHO E RENDA

28	<p><b>PEDRO PARANHOS DE SANTANA</b>, brasileiro, solteiro, maior, aposentado, RG nº 03.286.125-70 SSP/BA, CPF/MF nº 960.793.475-04; Filiação: Nome da Mãe: Nilta Paranhos Rio Branco Nome do Pai: Sabino José de Santana. Endereço: residente e domiciliado na Rua 55, nº472, Bairro Conjunto Habitacional Raul Teixeira Braga, Xique-Xique Bahia /BA.</p>	<p>de coordenadas N 8801926.32 m e E 750028.00 m, Datum SIRGAS 2000 com Meridiano Central -45, localizado a Rua Cinquenta e Cinco, Bairro Conjunto Habitacional Raul Teixeira Braga, deste, segue confrontando com Rua Cinquenta e Cinco, com os seguintes azimute plano e distância:104°31'26.25" e 4.48 m; até o vértice Pt1, de coordenadas N 8801925.19 m e E 750032.34 m; deste, segue confrontando com Lote 28, com os seguintes azimute plano e distância:197°04'56.63" e 19.65 m; até o vértice Pt2, de coordenadas N 8801906.41 m e E 750026.57 m; deste, segue confrontando com Lotes 33 e 34, com os seguintes azimute plano e distância:289°49'59.04" e 4.44 m; até o vértice Pt3, de coordenadas N 8801907.91 m e E 750022.39 m; deste, segue confrontando com Lote 26, com os seguintes azimute plano e distância:16°57'37.89" e 19.24 m; até o vértice Pt0, de coordenadas N 8801926.32 m e E 750028.00 m, encerrando esta descrição. Todas as coordenadas aqui descritas estão georreferenciadas ao Sistema Geodésico Brasileiro, e encontram-se representadas no sistema UTM, referenciadas ao Meridiano Central -45, tendo como DATUM SIRGAS 2000 .Todos os azimutes e distâncias, área e perímetro foram calculados no plano de projeção UTM.</p> <p><b>LOTE 28 (vinte e oito) do SETOR 02 (dois) da QUADRA 15 (quinze)</b>, localizado no Bairro Conjunto Habitacional Raul Teixeira Braga, Xique-Xique/BA, com as seguintes descrição, caracterização e confrontações: Inicia-se a descrição deste perímetro no vértice Pt0, de coordenadas N 8801926.86 m e E 750032.86 m, Datum SIRGAS 2000 com</p>	28/2021
----	--	--	---------





PREFEITURA  
**XIQUE-XIQUE**  
TRABALHO SÉRIO, FUTURO CERTO.

SECRETARIA DA  
AÇÃO SOCIAL,  
TRABALHO E RENDA

29	<b>PREFEITURA MUNICIPAL DE XIQUE-XIQUE</b> CNPJ Nº 13.880.257/0001-27 <b>EDIFÍCIO JOSÉ PEREGRINO - PRAÇA DOM MÁXIMO, 384 - CENTRO, XIQUE-XIQUE - BA, 47400-000</b>	<p>Meridiano Central -45, localizado a Rua Cinquenta e Cinco, Bairro Conjunto Habitacional Raul Teixeira Braga, deste, segue confrontando com Rua Cinquenta e Cinco, com os seguintes azimute plano e distância:107°48'25.42" e 5.49 m; até o vértice Pt1, de coordenadas N 8801925.18 m e E 750038.09 m; deste, segue confrontando com Lote 29, com os seguintes azimute plano e distância:196°44'2.06" e 21.53 m; até o vértice Pt2, de coordenadas N 8801904.56 m e E 750031.89 m; deste, segue confrontando com Lotes 32 e 34, com os seguintes azimute plano e distância:289°07'7.73" e 5.63 m; até o vértice Pt3, de coordenadas N 8801906.40 m e E 750026.57 m; deste, segue confrontando com Lote 27, com os seguintes azimute plano e distância:17°05'1.13" e 21.40 m; até o vértice Pt0, de coordenadas N 8801926.86 m e E 750032.86 m, encerrando esta descrição. Todas as coordenadas aqui descritas estão georreferenciadas ao Sistema Geodésico Brasileiro, e encontram-se representadas no sistema UTM, referenciadas ao Meridiano Central -45, tendo como DATUM SIRGAS 2000 .Todos os azimutes e distâncias, área e perímetro foram calculados no plano de projeção UTM.</p> <p><b>LOTE 29 (vinte e nove) do SETOR 02 (dois) da QUADRA 15 (quinze)</b>, localizado no Bairro Conjunto Habitacional Raul Teixeira Braga, Xique-Xique/BA, com as seguintes descrição, caracterização e confrontações: Inicia-se a descrição deste perímetro no vértice Pt0, de coordenadas N 8801925.18 m e E 750038.09 m, Datum SIRGAS 2000 com Meridiano Central -45, localizado a Rua Cinquenta e Cinco, Bairro Conjunto Habitacional Raul Teixeira Braga, deste, segue confrontando com Rua Cinquenta</p>	29/2021
----	---	---	---------



PREFEITURA  
**XIQUE-XIQUE**  
TRABALHO SÉRIO, FUTURO CERTO.

SECRETARIA DA  
AÇÃO SOCIAL,  
TRABALHO E RENDA

30	<b>PREFEITURA MUNICIPAL DE XIQUE-XIQUE CNPJ Nº 13.880.257/0001-27 EDIFÍCIO JOSÉ PEREGRINO - PRAÇA DOM MÁXIMO, 384 - CENTRO, XIQUE-XIQUE - BA, 47400-000</b>	<p>e Cinco, com os seguintes azimute plano e distância:112°40'49.96" e 7.22 m; até o vértice Pt1, de coordenadas N 8801922.39 m e E 750044.75 m; deste, segue confrontando com Lote 30, com os seguintes azimute plano e distância:203°53'55.08" e 21.14 m; até o vértice Pt2, de coordenadas N 8801903.07 m e E 750036.19 m; deste, segue confrontando com Lote 32, com os seguintes azimute plano e distância:289°10'34.67" e 4.55 m; até o vértice Pt3, de coordenadas N 8801904.56 m e E 750031.89 m; deste, segue confrontando com Lote 28, com os seguintes azimute plano e distância:16°44'33.04" e 21.53 m; até o vértice Pt0, de coordenadas N 8801925.18 m e E 750038.09 m, encerrando esta descrição. Todas as coordenadas aqui descritas estão georreferenciadas ao Sistema Geodésico Brasileiro, e encontram-se representadas no sistema UTM, referenciadas ao Meridiano Central -45, tendo como DATUM SIRGAS 2000 .Todos os azimutes e distâncias, área e perímetro foram calculados no plano de projeção UTM.</p> <p><b>LOTE 30 (trinta) do SETOR 02 (dois) da QUADRA 15 (quinze), localizado no Bairro Conjunto Habitacional Raul Teixeira Braga, Xique-Xique/BA, com as seguintes descrição, caracterização e confrontações: Inicia-se a descrição deste perímetro no vértice Pt0, de coordenadas N 8801922.31 m e E 750044.73 m, Datum SIRGAS 2000 com Meridiano Central -45, localizado a Rua Cinquenta e Cinco, Bairro Conjunto Habitacional Raul Teixeira Braga, deste, segue confrontando com Rua Cinquenta e Cinco, com os seguintes azimute plano e distância:111°25'10.17" e 6.54 m; até o vértice Pt1, de coordenadas N</b></p>	30/2021
----	---	---	---------



PREFEITURA  
**XIQUE-XIQUE**  
TRABALHO SÉRIO, FUTURO CERTO.

SECRETARIA DA  
AÇÃO SOCIAL,  
TRABALHO E RENDA

<p>31</p>	<p><b>PREFEITURA MUNICIPAL DE XIQUE-XIQUE</b> CNPJ Nº 13.880.257/0001-27 EDIFÍCIO JOSÉ PEREGRINO - PRAÇA DOM MÁXIMO, 384 - CENTRO, XIQUE-XIQUE - BA, 47400-000</p>	<p>8801919.92 m e E 750050.82 m; deste, segue confrontando com Rua Cinquenta e Cinco, com os seguintes azimute plano e distância:137°04'1.39" e 1.90 m; até o vértice Pt2, de coordenadas N 8801918.53 m e E 750052.11 m; deste, segue confrontando com Transversal 06, com os seguintes azimute plano e distância:202°38'31.11" e 20.01 m; até o vértice Pt3, de coordenadas N 8801900.06 m e E 750044.41 m; deste, segue confrontando com Lote 31, com os seguintes azimute plano e distância:290°21'12.76" e 7.02 m; até o vértice Pt4, de coordenadas N 8801902.50 m e E 750037.83 m; deste, segue confrontando com Lote 32, com os seguintes azimute plano e distância:288°58'3.01" e 1.73 m; até o vértice Pt5, de coordenadas N 8801903.07 m e E 750036.19 m; deste, segue confrontando com Lote 29, com os seguintes azimute plano e distância:23°56'12.46" e 21.05 m; até o vértice Pt0, de coordenadas N 8801922.31 m e E 750044.73 m, encerrando esta descrição. Todas as coordenadas aqui descritas estão georreferenciadas ao Sistema Geodésico Brasileiro, e encontram-se representadas no sistema UTM, referenciadas ao Meridiano Central -45, tendo como DATUM SIRGAS 2000 .Todos os azimutes e distâncias, área e perímetro foram calculados no plano de projeção UTM.</p> <p><b>LOTE 31 (trinta e um) do SETOR 02 (dois) da QUADRA 15 (quinze),</b> localizado no Bairro Conjunto Habitacional Raul Teixeira Braga, Xique-Xique/BA, com as seguintes descrição, caracterização e confrontações: Inicia-se a descrição deste perímetro no vértice Pt0, de coordenadas N 8801902.50 m e E 750037.83 m, Datum SIRGAS 2000 com Meridiano Central -45, localizado a Rua Cinquenta e Seis, Bairro Conjunto Habitacional Raul Teixeira Braga, deste, segue confrontando com Lote 30, com os seguintes azimute plano e distância:110°26'8.04" e 7.02 m; até o</p>	<p>31/2021</p>
-----------	--	---	----------------



PREFEITURA  
**XIQUE-XIQUE**  
TRABALHO SÉRIO, FUTURO CERTO.

SECRETARIA DA  
AÇÃO SOCIAL,  
TRABALHO E RENDA

32	<b>PREFEITURA MUNICIPAL DE XIQUE-XIQUE</b> CNPJ Nº 13.880.257/0001-27 EDIFÍCIO JOSÉ PEREGRINO - PRAÇA DOM MÁXIMO, 384 - CENTRO, XIQUE-XIQUE - BA, 47400-000	<p>vértice Pt1, de coordenadas N 8801900.05 m e E 750044.41 m; deste, segue confrontando com Transversal 06, com os seguintes azimute plano e distância:203°50'56.97" e 20.45 m; até o vértice Pt2, de coordenadas N 8801881.35 m e E 750036.14 m; deste, segue confrontando com Rua Cinquenta e Seis, com os seguintes azimute plano e distância:290°52'27.08" e 6.79 m; até o vértice Pt3, de coordenadas N 8801883.77 m e E 750029.79 m; deste, segue confrontando com Lote 32, com os seguintes azimute plano e distância:23°13'57.58" e 20.39 m; até o vértice Pt0, de coordenadas N 8801902.50 m e E 750037.83 m, encerrando esta descrição. Todas as coordenadas aqui descritas estão georreferenciadas ao Sistema Geodésico Brasileiro, e encontram-se representadas no sistema UTM, referenciadas ao Meridiano Central -45, tendo como DATUM SIRGAS 2000 .Todos os azimutes e distâncias, área e perímetro foram calculados no plano de projeção UTM.</p> <p><b>LOTE 32 (trinta e dois) do SETOR 02 (dois) da QUADRA 15 (quinze),</b> localizado no Bairro Conjunto Habitacional Raul Teixeira Braga, Xique-Xique/BA, com as seguintes descrição, caracterização e confrontações: Inicia-se a descrição deste perímetro no vértice Pt0, de coordenadas N 8801904.98 m e E 750030.68 m, Datum SIRGAS 2000 com Meridiano Central -45, localizado a Rua Cinquenta e Seis, Bairro Conjunto Habitacional Raul Teixeira Braga, deste, segue confrontando com Lotes 28 e 29, com os seguintes azimute plano e distância:109°09'37.85" e 5.83 m; até o vértice Pt1, de coordenadas N 8801903.06 m e E 750036.19 m; deste, segue</p>	32/2021
----	--	--	---------



PREFEITURA  
**XIQUE-XIQUE**  
TRABALHO SÉRIO, FUTURO CERTO.

SECRETARIA DA  
AÇÃO SOCIAL,  
TRABALHO E RENDA

33	<p><b>PREFEITURA MUNICIPAL DE XIQUE-XIQUE CNPJ Nº 13.880.257/0001-27 EDIFÍCIO JOSÉ PEREGRINO - PRAÇA DOM MÁXIMO, 384 - CENTRO, XIQUE-XIQUE - BA, 47400-000</b></p>	<p>confrontando com Lote 30, com os seguintes azimute plano e distância:108°53'58.24" e 1.74 m; até o vértice Pt2, de coordenadas N 8801902.50 m e E 750037.83 m; deste, segue confrontando com Lote 31, com os seguintes azimute plano e distância:203°15'3.16" e 20.32 m; até o vértice Pt3, de coordenadas N 8801883.83 m e E 750029.81 m; deste, segue confrontando com Rua Cinquenta e Seis, com os seguintes azimute plano e distância:291°51'40.39" e 7.20 m; até o vértice Pt4, de coordenadas N 8801886.51 m e E 750023.12 m; deste, segue confrontando com Lote 33, com os seguintes azimute plano e distância:22°16'5.01" e 19.95 m; até o vértice Pt0, de coordenadas N 8801904.98 m e E 750030.68 m, encerrando esta descrição. Todas as coordenadas aqui descritas estão georreferenciadas ao Sistema Geodésico Brasileiro,e encontram-se representadas no sistema UTM, referenciadas ao Meridiano Central -45, tendo como DATUM SIRGAS 2000 .Todos os azimutes e distâncias, área e perímetro foram calculados no plano de projeção UTM.</p> <p><b>LOTE 33 (trinta e três) do SETOR 02 (dois) da QUADRA 15 (quinze), localizado no Bairro Conjunto Habitacional Raul Teixeira Braga, Xique-Xique/BA, com as seguintes descrição, caracterização e confrontações: Inicia-se a descrição deste perímetro no vértice Pt0, de coordenadas N 8801906.85 m e E 750025.28 m, Datum SIRGAS 2000 com Meridiano Central -45, localizado a Rua Cinquenta e Seis, Bairro Conjunto Habitacional Raul Teixeira Braga, deste, segue confrontando com Lotes 27 e 28, com os seguintes azimute plano e distância:109°05'35.31" e 5.72 m; até o vértice Pt1, de coordenadas N 8801904.98 m e E 750030.68 m; deste, segue confrontando com Lote 32, com os seguintes azimute plano e</b></p>	33/2021
----	--	--	---------



PREFEITURA  
**XIQUE-XIQUE**  
TRABALHO SÉRIO, FUTURO CERTO.

SECRETARIA DA  
AÇÃO SOCIAL,  
TRABALHO E RENDA

34	<p><b>PREFEITURA MUNICIPAL DE XIQUE-XIQUE</b> <b>CNPJ Nº 13.880.257/0001-27 EDIFÍCIO JOSÉ</b> <b>PEREGRINO - PRAÇA DOM MÁXIMO, 384 -</b> <b>CENTRO, XIQUE-XIQUE - BA, 47400-000</b></p>	<p>distância:202°16'52.75" e 19.95 m; até o vértice Pt2, de coordenadas N 8801886.52 m e E 750023.12 m; deste, segue confrontando com Rua Cinquenta e Seis, com os seguintes azimute plano e distância:288°42'4.89" e 5.92 m; até o vértice Pt3, de coordenadas N 8801888.42 m e E 750017.51 m; deste, segue confrontando com Lote 34, com os seguintes azimute plano e distância:22°52'3.79" e 20.00 m; até o vértice Pt0, de coordenadas N 8801906.85 m e E 750025.28 m, encerrando esta descrição. Todas as coordenadas aqui descritas estão georreferenciadas ao Sistema Geodésico Brasileiro,e encontram-se representadas no sistema UTM, referenciadas ao Meridiano Central -45, tendo como DATUM SIRGAS 2000 .Todos os azimutes e distâncias, área e perímetro foram calculados no plano de projeção UTM.</p> <p><b>LOTE 34 (trinta e quatro) do SETOR 02 (dois) da QUADRA 15 (quinze),</b> localizado no Bairro Conjunto Habitacional Raul Teixeira Braga, Xique-Xique/BA, com as seguintes descrição, caracterização e confrontações: Inicia-se a descrição deste perímetro no vértice Pt0, de coordenadas N 8801912.88 m e E 750008.89 m, Datum SIRGAS 2000 com Meridiano Central -45, localizado a Rua Cinquenta e Seis, Bairro Conjunto Habitacional Raul Teixeira Braga, deste, segue confrontando com Lotes 24,25,26 e 27, com os seguintes azimute plano e distância:110°12'26.51" e 17.46 m; até o vértice Pt1, de coordenadas N 8801906.85 m e E 750025.28 m; deste, segue confrontando com Lote 33, com os seguintes azimute plano e distância:202°52'16.03" e 20.16 m; até o</p>	34/2021
----	---	---	---------



PREFEITURA  
**XIQUE-XIQUE**  
TRABALHO SÉRIO, FUTURO CERTO.

SECRETARIA DA  
AÇÃO SOCIAL,  
TRABALHO E RENDA

35	<p><b>PREFEITURA MUNICIPAL DE XIQUE-XIQUE CNPJ Nº 13.880.257/0001-27 EDIFÍCIO JOSÉ PEREGRINO - PRAÇA DOM MÁXIMO, 384 - CENTRO, XIQUE-XIQUE - BA, 47400-000</b></p>	<p>vértice Pt2, de coordenadas N 8801888.28 m e E 750017.44 m; deste, segue confrontando com Rua Cinquenta e Seis, com os seguintes azimute plano e distância: 289°37'35.03" e 16.55 m; até o vértice Pt3, de coordenadas N 8801893.83 m e E 750001.86 m; deste, segue confrontando com Lote 35, com os seguintes azimute plano e distância: 20°16'8.87" e 20.30 m; até o vértice Pt0, de coordenadas N 8801912.88 m e E 750008.89 m, encerrando esta descrição. Todas as coordenadas aqui descritas estão georreferenciadas ao Sistema Geodésico Brasileiro, e encontram-se representadas no sistema UTM, referenciadas ao Meridiano Central -45, tendo como DATUM SIRGAS 2000. Todos os azimutes e distâncias, área e perímetro foram calculados no plano de projeção UTM.</p> <p><b>LOTE 35 (trinta e cinco) do SETOR 02 (dois) da QUADRA 15 (quinze),</b> localizado no Bairro Conjunto Habitacional Raul Teixeira Braga, Xique-Xique/BA, com as seguintes descrição, caracterização e confrontações: Inicia-se a descrição deste perímetro no vértice Pt0, de coordenadas N 8801916.80 m e E 749995.74 m, Datum SIRGAS 2000 com Meridiano Central -45, localizado a Rua Cinquenta e Seis, Bairro Conjunto Habitacional Raul Teixeira Braga, deste, segue confrontando com Lote 23, com os seguintes azimute plano e distância: 109°06'12.04" e 8.45 m; até o vértice Pt1, de coordenadas N 8801914.03 m e E 750003.72 m; deste, segue confrontando com Lote 24, com os seguintes azimute plano e distância: 21°42'16.47" e 0.72 m; até o vértice Pt2, de coordenadas N 8801914.70 m e E 750003.98 m; deste, segue confrontando com Lote 24, com os</p>	35/2021
----	--	---	---------



PREFEITURA  
**XIQUE-XIQUE**  
TRABALHO SÉRIO, FUTURO CERTO.

SECRETARIA DA  
AÇÃO SOCIAL,  
TRABALHO E RENDA

36	<p><b>ADRIANA RIBEIRO DOS SANTOS</b>, brasileira, solteira, maior, pescadora, RG nº 12.895.428-05 SSP/BA, CPF/MF nº 022.504.335-18; Filiação: Nome da Mãe: Jaci Ribeiro dos Santos. Nome do Pai: ----- Endereço: residente e domiciliada na Rua 56, nº417, Bairro Conjunto Habitacional Raul Teixeira Braga, Xique-Xique Bahia /BA.</p>	<p>seguintes azimute plano e distância:110°23'25.41" e 5.23 m; até o vértice Pt3, de coordenadas N 8801912.88 m e E 750008.89 m; deste, segue confrontando com Lote 34, com os seguintes azimute plano e distância:200°15'6.96" e 21.11 m; até o vértice Pt4, de coordenadas N 8801893.07 m e E 750001.58 m; deste, segue confrontando com Rua Cinquenta e Seis, com os seguintes azimute plano e distância:288°06'21.14" e 14.05 m; até o vértice Pt5, de coordenadas N 8801897.44 m e E 749988.22 m; deste, segue confrontando com Lote 36, com os seguintes azimute plano e distância:21°12'40.93" e 20.77 m; até o vértice Pt0, de coordenadas N 8801916.80 m e E 749995.74 m, encerrando esta descrição. Todas as coordenadas aqui descritas estão georreferenciadas ao Sistema Geodésico Brasileiro, e encontram-se representadas no sistema UTM, referenciadas ao Meridiano Central -45, tendo como DATUM SIRGAS 2000 .Todos os azimutes e distâncias, área e perímetro foram calculados no plano de projeção UTM.</p> <p><b>LOTE 36 (trinta e seis) do SETOR 02 (dois) da QUADRA 15 (quinze)</b>, localizado no Bairro Conjunto Habitacional Raul Teixeira Braga, Xique-Xique/BA, com as seguintes descrição, caracterização e confrontações: Inicia-se a descrição deste perímetro no vértice Pt0, de coordenadas N 8801919.23 m e E 749988.99 m, Datum SIRGAS 2000 com Meridiano Central -45, localizado a Rua Cinquenta e Seis, Bairro Conjunto Habitacional Raul Teixeira Braga, deste, segue confrontando com Lotes 21 e 22, com os seguintes azimute plano e distância:109°50'7.63" e 7.17 m; até o vértice Pt1, de coordenadas N 8801916.80 m e E 749995.73 m; deste, segue confrontando com Lote 35, com os seguintes azimute plano e distância:201°12'31.58" e 20.64 m; até o vértice Pt2, de coordenadas N 8801897.56 m e E 749988.26 m; deste, segue confrontando com Rua Cinquenta e Seis, com os seguintes azimute plano e distância:286°52'43.63" e 7.19 m; até o</p>	36/2021
----	---	---	---------





PREFEITURA  
**XIQUE-XIQUE**  
TRABALHO SÉRIO, FUTURO CERTO.

SECRETARIA DA  
AÇÃO SOCIAL,  
TRABALHO E RENDA

37	<p><b>PREFEITURA MUNICIPAL DE XIQUE-XIQUE</b> <b>CNPJ Nº 13.880.257/0001-27 EDIFÍCIO JOSÉ</b> <b>PEREGRINO - PRAÇA DOM MÁXIMO, 384 -</b> <b>CENTRO, XIQUE-XIQUE - BA, 47400-000</b></p>	<p>vértice Pt3, de coordenadas N 8801899.64 m e E 749981.38 m; deste, segue confrontando com Lote 37, com os seguintes azimute plano e distância: 21°13'45.43" e 21.02 m; até o vértice Pt0, de coordenadas N 8801919.23 m e E 749988.99 m, encerrando esta descrição. Todas as coordenadas aqui descritas estão georreferenciadas ao Sistema Geodésico Brasileiro, e encontram-se representadas no sistema UTM, referenciadas ao Meridiano Central -45, tendo como DATUM SIRGAS 2000. Todos os azimutes e distâncias, área e perímetro foram calculados no plano de projeção UTM.</p> <p><b>LOTE 37 (trinta e sete) do SETOR 02 (dois) da QUADRA 15 (quinze),</b> localizado no Bairro Conjunto Habitacional Raul Teixeira Braga, Xique-Xique/BA, com as seguintes descrição, caracterização e confrontações: Inicia-se a descrição deste perímetro no vértice Pt0, de coordenadas N 8801922.23 m e E 749980.09 m, Datum SIRGAS 2000 com Meridiano Central -45, localizado a Rua Cinquenta e Seis, Bairro Conjunto Habitacional Raul Teixeira Braga, deste, segue confrontando com Lote 21, com os seguintes azimute plano e distância: 108°36'6.29" e 9.39 m; até o vértice Pt1, de coordenadas N 8801919.23 m e E 749988.99 m; deste, segue confrontando com Lote 36, com os seguintes azimute plano e distância: 201°14'23.67" e 20.85 m; até o vértice Pt2, de coordenadas N 8801899.80 m e E 749981.44 m; deste, segue confrontando com Rua Cinquenta e Seis, com os seguintes azimute plano e distância: 286°36'30.00" e 8.46 m; até o vértice Pt3, de coordenadas N 8801902.22 m e E 749973.33 m; deste, segue</p>	37/2021
----	---	--	---------



PREFEITURA  
**XIQUE-XIQUE**  
TRABALHO SÉRIO, FUTURO CERTO.

SECRETARIA DA  
AÇÃO SOCIAL,  
TRABALHO E RENDA

38	<p><b>PREFEITURA MUNICIPAL DE XIQUE-XIQUE</b> CNPJ Nº 13.880.257/0001-27 EDIFÍCIO JOSÉ PEREGRINO - PRAÇA DOM MÁXIMO, 384 - CENTRO, XIQUE-XIQUE - BA, 47400-000</p>	<p>confrontando com Rua Cinquenta e Seis, com os seguintes azimute plano e distância:14°53'59.41" e 1.23 m; até o vértice Pt4, de coordenadas N 8801903.40 m e E 749973.64 m; deste, segue confrontando com Rua Cinquenta e Seis, com os seguintes azimute plano e distância:289°53'13.26" e 0.40 m; até o vértice Pt5, de coordenadas N 8801903.54 m e E 749973.27 m; deste, segue confrontando com Lote 37, com os seguintes azimute plano e distância:20°03'54.34" e 19.90 m; até o vértice Pt0, de coordenadas N 8801922.23 m e E 749980.09 m, encerrando esta descrição. Todas as coordenadas aqui descritas estão georreferenciadas ao Sistema Geodésico Brasileiro, e encontram-se representadas no sistema UTM, referenciadas ao Meridiano Central -45, tendo como DATUM SIRGAS 2000 .Todos os azimutes e distâncias, área e perímetro foram calculados no plano de projeção UTM.</p> <p><b>LOTE 38 (trinta e oito) do SETOR 02 (dois) da QUADRA 15 (quinze)</b>, localizado no Bairro Conjunto Habitacional Raul Teixeira Braga, Xique-Xique/BA, com as seguintes descrição, caracterização e confrontações: Inicia-se a descrição deste perímetro no vértice Pt0, de coordenadas N 8801924.34 m e E 749973.97 m, Datum SIRGAS 2000 com Meridiano Central -45, localizado a Rua Cinquenta e Seis, Bairro Conjunto Habitacional Raul Teixeira Braga, deste, segue confrontando com Lote 21, com os seguintes azimute plano e distância:108°59'29.35" e 6.47 m; até o vértice Pt1, de coordenadas N 8801922.23 m e E 749980.09 m; deste, segue confrontando com Lote 37, com os seguintes azimute plano e distância:200°04'20.41" e 20.44 m; até o vértice Pt2, de coordenadas N 8801903.03 m e E 749973.08 m; deste, segue confrontando com Rua Cinquenta e Seis, com os seguintes azimute plano e distância:289°52'12.67" e 6.23 m; até o vértice Pt3, de coordenadas N 8801905.15 m e E 749967.22 m; deste, segue confrontando com Lote 39, com os seguintes azimute plano e</p>	38/2021
----	--	--	---------



PREFEITURA  
**XIQUE-XIQUE**  
TRABALHO SÉRIO, FUTURO CERTO.

SECRETARIA DA  
AÇÃO SOCIAL,  
TRABALHO E RENDA

<p>39</p>	<p><b>PREFEITURA MUNICIPAL DE XIQUE-XIQUE CNPJ Nº 13.880.257/0001-27 EDIFÍCIO JOSÉ PEREGRINO - PRAÇA DOM MÁXIMO, 384 - CENTRO, XIQUE-XIQUE - BA, 47400-000</b></p>	<p>distância:19°23'29.39" e 20.34 m; até o vértice Pt0, de coordenadas N 8801924.34 m e E 749973.97 m, encerrando esta descrição. Todas as coordenadas aqui descritas estão georreferenciadas ao Sistema Geodésico Brasileiro, e encontram-se representadas no sistema UTM, referenciadas ao Meridiano Central -45, tendo como DATUM SIRGAS 2000 .Todos os azimutes e distâncias, área e perímetro foram calculados no plano de projeção UTM.</p> <p><b>LOTE 39 (trinta e nove) do SETOR 02 (dois) da QUADRA 15 (quinze), localizado no Bairro Conjunto Habitacional Raul Teixeira Braga, Xique-Xique/BA, com as seguintes descrição, caracterização e confrontações: Inicia-se a descrição deste perímetro no vértice Pt0, de coordenadas N 8801926.52 m e E 749967.59 m, Datum SIRGAS 2000 com Meridiano Central -45, localizado a Rua Cinquenta e Seis, Bairro Conjunto Habitacional Raul Teixeira Braga, deste, segue confrontando com Lote 21, com os seguintes azimute plano e distância:108°48'24.16" e 6.74 m; até o vértice Pt1, de coordenadas N 8801924.35 m e E 749973.96 m; deste, segue confrontando com Lote 38, com os seguintes azimute plano e distância:199°21'52.61" e 20.27 m; até o vértice Pt2, de coordenadas N 8801905.22 m e E 749967.24 m; deste, segue confrontando com Rua Cinquenta e Seis, com os seguintes azimute plano e distância:286°05'25.06" e 6.02 m; até o vértice Pt3, de coordenadas N 8801906.89 m e E 749961.45 m; deste, segue confrontando com Lote 40, com os seguintes azimute plano e distância:17°20'58.19" e 20.56 m; até o vértice Pt0, de coordenadas N 8801926.52</b></p>	<p>39/2021</p>
-----------	--	---	----------------



PREFEITURA  
**XIQUE-XIQUE**  
TRABALHO SÉRIO, FUTURO CERTO.

SECRETARIA DA  
AÇÃO SOCIAL,  
TRABALHO E RENDA

40

**NELMA PORTUGAL DE JESUS CRUZ**, brasileira, casada, maior, lavradora, RG nº 15.912.461-13 SSP/BA, CPF/MF nº 021.184.775-54; Filiação: Nome da Mãe: Ana Portugal de Jesus  
Nome do Pai: -----  
Endereço: residentes e domiciliados na Rua 56, nº409, Bairro Conjunto Habitacional Raul Teixeira Braga, Xique-Xique Bahia /BA.  
Cônjuge: **LUIZ PEREIRA DA CRUZ**, brasileiro, pescador, RG nº 08.069.815-80 SSP/BA, CPF/MF nº 688.178.275-68, pelo regime da **comunhão parcial de bens, na vigência da Lei Federal nº 6.015/73.**

m e E 749967.59 m, encerrando esta descrição. Todas as coordenadas aqui descritas estão georreferenciadas ao Sistema Geodésico Brasileiro, e encontram-se representadas no sistema UTM, referenciadas ao Meridiano Central -45, tendo como DATUM SIRGAS 2000. Todos os azimutes e distâncias, área e perímetro foram calculados no plano de projeção UTM.

**LOTE 40 (quarenta) do SETOR 02 (dois) da QUADRA 15 (quinze)**, localizado no Bairro Conjunto Habitacional Raul Teixeira Braga, Xique-Xique/BA, com as seguintes descrição, caracterização e confrontações: Inicia-se a descrição deste perímetro no vértice Pt0, de coordenadas N 8801929.00 m e E 749959.28 m, Datum SIRGAS 2000 com Meridiano Central -45, localizado a Rua Cinquenta e Seis, Bairro Conjunto Habitacional Raul Teixeira Braga, deste, segue confrontando com Lote 20, com os seguintes azimute plano e distância: 106°36'34.67" e 8.65 m; até o vértice Pt1, de coordenadas N 8801926.52 m e E 749967.57 m; deste, segue confrontando com Lote 39, com os seguintes azimute plano e distância: 197°18'22.31" e 21.63 m; até o vértice Pt2, de coordenadas N 8801905.88 m e E 749961.14 m; deste, segue confrontando com Rua Cinquenta e Seis, com os seguintes azimute plano e distância: 287°30'38.98" e 1.57 m; até o vértice Pt3, de coordenadas N 8801906.35 m e E 749959.64 m; deste, segue confrontando com Rua Cinquenta e Seis, com os seguintes azimute plano e distância: 197°46'53.72" e 0.55 m; até o vértice Pt4, de coordenadas N 8801905.82 m e E 749959.47 m; deste, segue confrontando com Rua Cinquenta e Seis, com os seguintes azimute plano e distância: 286°52'13.66" e 2.44 m; até o vértice Pt5, de coordenadas N 8801906.53 m e E 749957.13 m; deste, segue confrontando com Rua Cinquenta e Seis, com os seguintes azimute plano e distância: 18°10'27.70" e 0.70 m; até o vértice Pt6, de coordenadas N 8801907.20 m e E 749957.35 m; deste, segue confrontando com Rua Cinquenta e Seis, com os seguintes azimute plano e distância: 288°32'1.92" e 1.90 m; até o vértice Pt7, de coordenadas N 8801907.80 m e E 749955.55 m; deste, segue confrontando com Rua Cinquenta e Seis, com os seguintes azimute plano e distância: 200°34'28.35" e 0.73 m; até o vértice Pt8,



PREFEITURA  
**XIQUE-XIQUE**  
TRABALHO SÉRIO, FUTURO CERTO.

SECRETARIA DA  
AÇÃO SOCIAL,  
TRABALHO E RENDA

41	<p><b>JOAQUIM ANTÔNIO DA SILVA</b>, brasileiro, casado, maior, aposentado, RG nº 06.897.433-78 SSP/BA, CPF/MF nº 874.972.205-00; Filiação: Nome da Mãe: Júlia Constância de Jesus Nome do Pai: Antônio Francisco da Silva. Endereço: residentes e domiciliados na Rua 56, nº391, Bairro Conjunto Habitacional Raul Teixeira Braga, Xique-Xique Bahia /BA. Cônjuge: <b>MARIA IVONEIDE MARIANO DA SILVA</b>, brasileira, aposentada, RG nº 08.930.898-00 SSP/BA, CPF/MF nº 941.970.595-15, pelo regime da <b>comunhão parcial de bens, na vigência da Lei Federal nº 6.015/73.</b></p>	<p>de coordenadas N 8801907.12 m e E 749955.29 m; deste, segue confrontando com Rua Cinquenta e Seis, com os seguintes azimute plano e distância:287°07'45.56" e 3.21 m; até o vértice Pt9, de coordenadas N 8801908.07 m e E 749952.23 m; deste, segue confrontando com Lote 41, com os seguintes azimute plano e distância:18°37'22.54" e 22.09 m; até o vértice Pt0, de coordenadas N 8801929.00 m e E 749959.28 m, encerrando esta descrição. Todas as coordenadas aqui descritas estão georreferenciadas ao Sistema Geodésico Brasileiro, e encontram-se representadas no sistema UTM, referenciadas ao Meridiano Central -45, tendo como DATUM SIRGAS 2000 .Todos os azimutes e distâncias, área e perímetro foram calculados no plano de projeção UTM.</p> <p><b>LOTE 41 (quarenta e um) do SETOR 02 (dois) da QUADRA 15 (quinze)</b>, localizado no Bairro Conjunto Habitacional Raul Teixeira Braga, Xique-Xique/BA, com as seguintes descrição, caracterização e confrontações: Inicia-se a descrição deste perímetro no vértice Pt0, de coordenadas N 8801930.00 m e E 749953.57 m, Datum SIRGAS 2000 com Meridiano Central -45, localizado a Rua Cinquenta e Seis, Bairro Conjunto Habitacional Raul Teixeira Braga, deste, segue confrontando com Lote 19, com os seguintes azimute plano e distância:109°56'50.63" e 5.73 m; até o vértice Pt1, de coordenadas N 8801928.04 m e E 749958.96 m; deste, segue confrontando com Lote 40, com os seguintes azimute plano e distância:198°43'21.13" e 18.22 m; até o vértice Pt2, de coordenadas N 8801910.78 m e E 749953.11 m; deste, segue confrontando com Rua Cinquenta e Seis, com os seguintes azimute plano e distância:286°05'17.25" e 5.90 m; até o vértice Pt3, de coordenadas N 8801912.42 m e E 749947.44 m; deste, segue confrontando com Lote 42, com os seguintes azimute plano e distância:19°14'15.40" e 18.62 m; até o vértice Pt0, de coordenadas N 8801930.00 m e E 749953.57 m, encerrando esta descrição. Todas as coordenadas aqui descritas estão georreferenciadas ao</p>	41/2021
----	--	--	---------



PREFEITURA  
**XIQUE-XIQUE**  
TRABALHO SÉRIO, FUTURO CERTO.

SECRETARIA DA  
AÇÃO SOCIAL,  
TRABALHO E RENDA

42	<p><b>PREFEITURA MUNICIPAL DE XIQUE-XIQUE CNPJ Nº 13.880.257/0001-27 EDIFÍCIO JOSÉ PEREGRINO - PRAÇA DOM MÁXIMO, 384 - CENTRO, XIQUE-XIQUE - BA, 47400-000</b></p>	<p>Sistema Geodésico Brasileiro, e encontram-se representadas no sistema UTM, referenciadas ao Meridiano Central -45, tendo como DATUM SIRGAS 2000 .Todos os azimutes e distâncias, área e perímetro foram calculados no plano de projeção UTM.</p> <p><b>LOTE 42 (quarenta e dois) do SETOR 02 (dois) da QUADRA 15 (quinze),</b> localizado no Bairro Conjunto Habitacional Raul Teixeira Braga, Xique-Xique/BA, com as seguintes descrição, caracterização e confrontações: Inicia-se a descrição deste perímetro no vértice Pt0, de coordenadas N 8801932.05 m e E 749947.91 m, Datum SIRGAS 2000 com Meridiano Central -45, localizado a Rua Cinquenta e Seis, Bairro Conjunto Habitacional Raul Teixeira Braga, deste, segue confrontando com Lote 19, com os seguintes azimute plano e distância:109°56'8.34" e 6.01 m; até o vértice Pt1, de coordenadas N 8801930.00 m e E 749953.57 m; deste, segue confrontando com Lote 41, com os seguintes azimute plano e distância:199°20'25.85" e 18.86 m; até o vértice Pt2, de coordenadas N 8801912.21 m e E 749947.32 m; deste, segue confrontando com Rua Cinquenta e Seis, com os seguintes azimute plano e distância:287°30'23.30" e 6.14 m; até o vértice Pt3, de coordenadas N 8801914.05 m e E 749941.46 m; deste, segue confrontando com Lote 43, com os seguintes azimute plano e distância:19°43'14.88" e 19.12 m; até o vértice Pt0, de coordenadas N</p>	42/2021
----	--	---	---------



PREFEITURA  
**XIQUE-XIQUE**  
TRABALHO SÉRIO, FUTURO CERTO.

SECRETARIA DA  
AÇÃO SOCIAL,  
TRABALHO E RENDA

43	<p><b>PREFEITURA MUNICIPAL DE XIQUE-XIQUE CNPJ Nº 13.880.257/0001-27 EDIFÍCIO JOSÉ PEREGRINO - PRAÇA DOM MÁXIMO, 384 - CENTRO, XIQUE-XIQUE - BA, 47400-000</b></p>	<p>8801932.05 m e E 749947.91 m, encerrando esta descrição. Todas as coordenadas aqui descritas estão georreferenciadas ao Sistema Geodésico Brasileiro, e encontram-se representadas no sistema UTM, referenciadas ao Meridiano Central - 45, tendo como DATUM SIRGAS 2000 .Todos os azimutes e distâncias, área e perímetro foram calculados no plano de projeção UTM.</p> <p><b>LOTE 43 (quarenta e três) do SETOR 02 (dois) da QUADRA 15 (quinze)</b>, localizado no Bairro Conjunto Habitacional Raul Teixeira Braga, Xique-Xique/BA, com as seguintes descrição, caracterização e confrontações: Inicia-se a descrição deste perímetro no vértice Pt0, de coordenadas N 8801934.14 m e E 749942.10 m, Datum SIRGAS 2000 com Meridiano Central -45, localizado a Rua Cinquenta e Seis, Bairro Conjunto Habitacional Raul Teixeira Braga, deste, segue confrontando com Lotes 18 e 19, com os seguintes azimute plano e distância:109°48'56.45" e 6.18 m; até o vértice Pt1, de coordenadas N 8801932.05 m e E 749947.91 m; deste, segue confrontando com Lote 42, com os seguintes azimute plano e distância:199°51'5.85" e 19.04 m; até o vértice Pt2, de coordenadas N 8801914.14 m e E 749941.45 m; deste, segue confrontando com Rua Cinquenta e Seis, com os seguintes azimute plano e distância:287°59'25.19" e 6.36 m; até o vértice Pt3, de coordenadas N 8801916.10 m e E 749935.40 m; deste, segue confrontando com Lote 44, com os seguintes azimute plano e distância:20°23'35.91" e 19.25 m; até o vértice Pt0, de coordenadas N 8801934.14 m e E 749942.10 m,</p>	43/2021
----	--	--	---------



PREFEITURA  
**XIQUE-XIQUE**  
TRABALHO SÉRIO, FUTURO CERTO.

SECRETARIA DA  
AÇÃO SOCIAL,  
TRABALHO E RENDA

44	<p><b>PREFEITURA MUNICIPAL DE XIQUE-XIQUE CNPJ Nº 13.880.257/0001-27 EDIFÍCIO JOSÉ PEREGRINO - PRAÇA DOM MÁXIMO, 384 - CENTRO, XIQUE-XIQUE - BA, 47400-000</b></p>	<p>encerrando esta descrição. Todas as coordenadas aqui descritas estão georreferenciadas ao Sistema Geodésico Brasileiro, e encontram-se representadas no sistema UTM, referenciadas ao Meridiano Central - 45, tendo como DATUM SIRGAS 2000 .Todos os azimutes e distâncias, área e perímetro foram calculados no plano de projeção UTM.</p> <p><b>LOTE 44 (quarenta e quatro) do SETOR 02 (dois) da QUADRA 15 (quinze)</b>, localizado no Bairro Conjunto Habitacional Raul Teixeira Braga, Xique-Xique/BA, com as seguintes descrição, caracterização e confrontações: Inicia-se a descrição deste perímetro no vértice Pt0, de coordenadas N 8801936.91 m e E 749935.42 m, Datum SIRGAS 2000 com Meridiano Central -45, localizado a Rua Cinquenta e Seis, Bairro Conjunto Habitacional Raul Teixeira Braga, deste, segue confrontando com Lote 17 e 18, com os seguintes azimute plano e distância:112°28'11.15" e 7.23 m; até o vértice Pt1, de coordenadas N 8801934.15 m e E 749942.10 m; deste, segue confrontando com Lote 43, com os seguintes azimute plano e distância:200°33'22.45" e 18.95 m; até o vértice Pt2, de coordenadas N 8801916.40 m e E 749935.44 m; deste, segue confrontando com Rua Cinquenta e Seis, com os seguintes azimute plano e distância:294°39'28.40" e 0.84 m; até o vértice Pt3, de coordenadas N 8801916.75 m e E 749934.68 m; deste, segue confrontando com Rua Cinquenta e Seis, com os seguintes azimute plano e distância:198°00'2.47" e 2.42 m; até o vértice Pt4, de coordenadas N 8801914.45 m e E 749933.93 m; deste, segue confrontando com Rua Cinquenta e Seis, com os seguintes azimute plano e distância:287°29'19.89" e 6.78 m; até o vértice Pt5, de coordenadas N 8801916.49 m e E 749927.47 m; deste, segue confrontando com Lote 45, com os seguintes azimute plano e distância:21°16'36.83" e 21.91 m; até o</p>	44/2021
----	--	---	---------





PREFEITURA  
**XIQUE-XIQUE**  
TRABALHO SÉRIO, FUTURO CERTO.

SECRETARIA DA  
AÇÃO SOCIAL,  
TRABALHO E RENDA

45	<p><b>CLARISVALDO CALDEIRA DOS SANTOS</b>, brasileiro, casado, maior, lavrador, RG nº 11.114.589-95 SSP/BA, CPF/MF nº 010.134.425-20; Filiação: Nome da Mãe: Maria Joana Caldeira dos Santos Nome do Pai: ----- Endereço: residentes e domiciliados na Rua 56, nº357, Bairro Conjunto Habitacional Raul Teixeira Braga, Xique-Xique Bahia /BA. Cônjuge: <b>SIRLEIDE CALDEIRA DOS SANTOS</b>, brasileira, lavradora, RG nº 12.964.869-82 SSP/BA, CPF/MF nº 010.134.575-52, pelo regime da <b>comunhão parcial de bens, na vigência da Lei Federal nº 6.015/73.</b></p>	<p>vértice Pt0, de coordenadas N 8801936.91 m e E 749935.42 m, encerrando esta descrição. Todas as coordenadas aqui descritas estão georreferenciadas ao Sistema Geodésico Brasileiro, e encontram-se representadas no sistema UTM, referenciadas ao Meridiano Central -45, tendo como DATUM SIRGAS 2000. Todos os azimutes e distâncias, área e perímetro foram calculados no plano de projeção UTM.</p> <p><b>LOTE 45 (quarenta e cinco) do SETOR 02 (dois) da QUADRA 15 (quinze)</b>, localizado no Bairro Conjunto Habitacional Raul Teixeira Braga, Xique-Xique/BA, com as seguintes descrições, caracterização e confrontações: Inicia-se a descrição deste perímetro no vértice Pt0, de coordenadas N 8801938.73 m e E 749929.48 m, Datum SIRGAS 2000 com Meridiano Central -45, localizado a Rua Cinquenta e Seis, Bairro Conjunto Habitacional Raul Teixeira Braga, deste, segue confrontando com Lote 16, com os seguintes azimute plano e distância: 108°26'57.75" e 1.63 m; até o vértice Pt1, de coordenadas N 8801938.22 m e E 749931.03 m; deste, segue confrontando com Lote 17, com os seguintes azimute plano e distância: 106°31'47.53" e 4.58 m; até o vértice Pt2, de coordenadas N 8801936.91 m e E 749935.41 m; deste, segue confrontando com Lote 44, com os seguintes azimute plano e distância: 201°16'4.71" e 21.91 m; até o vértice Pt3, de coordenadas N 8801916.50 m e E 749927.47 m; deste, segue confrontando com Rua Cinquenta e Seis, com os seguintes azimute plano e distância: 289°04'32.60" e 5.90 m; até o vértice Pt4, de coordenadas N 8801918.42 m e E 749921.89 m; deste, segue confrontando com Lote 46, com os seguintes azimute plano e distância: 20°30'24.04" e 21.68 m; até o vértice Pt0, de coordenadas N 8801938.73 m e E 749929.48 m, encerrando esta descrição. Todas as coordenadas aqui descritas estão georreferenciadas ao Sistema Geodésico Brasileiro, e encontram-se representadas no sistema UTM, referenciadas ao Meridiano Central</p>	45/2021
----	---	--	---------



PREFEITURA  
**XIQUE-XIQUE**  
TRABALHO SÉRIO, FUTURO CERTO.

SECRETARIA DA  
AÇÃO SOCIAL,  
TRABALHO E RENDA

46	<p><b>PREFEITURA MUNICIPAL DE XIQUE-XIQUE CNPJ Nº 13.880.257/0001-27 EDIFÍCIO JOSÉ PEREGRINO - PRAÇA DOM MÁXIMO, 384 - CENTRO, XIQUE-XIQUE - BA, 47400-000</b></p>	<p>-45, tendo como DATUM SIRGAS 2000 .Todos os azimutes e distâncias, área e perímetro foram calculados no plano de projeção UTM.</p> <p><b>LOTE 46 (quarenta e seis) do SETOR 02 (dois) da QUADRA 15 (quinze)</b>, localizado no Bairro Conjunto Habitacional Raul Teixeira Braga, Xique-Xique/BA, com as seguintes descrição, caracterização e confrontações: Inicia-se a descrição deste perímetro no vértice Pt0, de coordenadas N 8801940.18 m e E 749925.15 m, Datum SIRGAS 2000 com Meridiano Central -45, localizado a Rua Cinquenta e Seis, Bairro Conjunto Habitacional Raul Teixeira Braga, deste, segue confrontando com Lote 16, com os seguintes azimute plano e distância:108°29'57.96" e 4.57 m; até o vértice Pt1, de coordenadas N 8801938.73 m e E 749929.48 m; deste, segue confrontando com Lote 45, com os seguintes azimute plano e distância:200°31'34.48" e 21.51 m; até o vértice Pt2, de coordenadas N 8801918.59 m e E 749921.94 m; deste, segue confrontando com Rua Cinquenta e Seis, com os seguintes azimute plano e distância:289°12'28.55" e 4.62 m; até o vértice Pt3, de coordenadas N 8801920.11 m e E 749917.57 m; deste, segue confrontando com Lote 47, com os seguintes azimute plano e distância:21°01'25.97" e 1.99 m; até o vértice Pt4, de coordenadas N 8801921.97 m e E 749918.29 m; deste, segue confrontando com Lote 47, com os seguintes azimute plano e distância:20°38'11.57" e 19.46 m; até o vértice Pt0, de coordenadas N 8801940.18 m e E 749925.15 m, encerrando esta descrição. Todas as coordenadas aqui descritas estão</p>	46/2021
----	--	--	---------



PREFEITURA  
**XIQUE-XIQUE**  
TRABALHO SÉRIO, FUTURO CERTO.

SECRETARIA DA  
AÇÃO SOCIAL,  
TRABALHO E RENDA

47	<p><b>LAURITA MEDEIROS DOS SANTOS</b>, brasileira, solteira, maior, pescadora, RG nº 13.378.733-81–SSP/BA, CPF/MF nº 026.178.645-88; Filiação: Nome da Mãe: Maria do Socorro Medeiros dos Santos. Nome do Pai: Sebastião Rodrigues dos Santos Endereço: residente e domiciliada na Rua 56, nº 347, Bairro Conjunto Habitacional Raul Teixeira Braga, Xique-Xique Bahia/BA.</p>	<p>georreferenciadas ao Sistema Geodésico Brasileiro, e encontram-se representadas no sistema UTM, referenciadas ao Meridiano Central -45, tendo como DATUM SIRGAS 2000. Todos os azimutes e distâncias, área e perímetro foram calculados no plano de projeção UTM.</p> <p><b>LOTE 47 (quarenta e sete) do SETOR 02 (dois) da QUADRA 15 (quinze)</b>, localizado no Bairro Conjunto Habitacional Raul Teixeira Braga, Xique-Xique/BA, com as seguintes descrição, caracterização e confrontações: Inicia-se a descrição deste perímetro no vértice Pt0, de coordenadas N 8801942.50 m e E 749918.42 m, Datum SIRGAS 2000 com Meridiano Central -45, localizado a Rua Cinquenta e Seis, Bairro Conjunto Habitacional Raul Teixeira Braga, deste, segue confrontando com Lotes 15 e 16, com os seguintes azimute plano e distância: 108°59'28.54" e 7.12 m; até o vértice Pt1, de coordenadas N 8801940.18 m e E 749925.14 m; deste, segue confrontando com Lote 46, com os seguintes azimute plano e distância: 200°39'54.37" e 21.88 m; até o vértice Pt2, de coordenadas N 8801919.71 m e E 749917.42 m; deste, segue confrontando com Rua Cinquenta e Seis, com os seguintes azimute plano e distância: 288°02'33.33" e 6.45 m; até o vértice Pt3, de coordenadas N 8801921.71 m e E 749911.29 m; deste, segue confrontando com Lote 48, com os seguintes azimute plano e distância: 18°55'0.05" e 21.97 m; até o vértice Pt0, de coordenadas N 8801942.50 m e E 749918.42 m, encerrando esta descrição. Todas as coordenadas aqui descritas estão georreferenciadas ao Sistema Geodésico Brasileiro, e encontram-se representadas no sistema UTM, referenciadas ao Meridiano Central -45, tendo como DATUM SIRGAS 2000. Todos os azimutes e distâncias, área e perímetro foram calculados no plano de projeção UTM.</p>	47/2021
----	--	---	---------



PREFEITURA  
**XIQUE-XIQUE**  
TRABALHO SÉRIO, FUTURO CERTO.

SECRETARIA DA  
**AÇÃO SOCIAL,  
TRABALHO E RENDA**

48	<p><b>VILMA GALVÃO DA SILVA SANTOS</b>, brasileira, casada, maior, casada, RG nº 21.765.673-07 SSP/BA, CPF/MF nº 025.941.565-07; Filiação: Nome da Mãe: Izabel Galvão da Silva Nome do Pai: Deusdete Ramos da Silva. Endereço: residentes e domiciliados na Rua 56, nº341, Bairro Conjunto Habitacional Raul Teixeira Braga, Xique-Xique Bahia /BA. Cônjugue: <b>AILTON PEREIRA DOS SANTOS</b>, brasileiro, gari, RG nº 09.418.067-90 SSP/BA, CPF/MF nº 010.360.895-84, pelo regime da <b>comunhão parcial de bens, na vigência da Lei Federal nº 6.015/73.</b></p>	<p><b>LOTE 48 (quarenta e oito) do SETOR 02 (dois) da QUADRA 15 (quinze)</b>, localizado no Bairro Conjunto Habitacional Raul Teixeira Braga, Xique-Xique/BA, com as seguintes descrição, caracterização e confrontações: Inicia-se a descrição deste perímetro no vértice Pt0, de coordenadas N 8801944.16 m e E 749913.80 m, Datum SIRGAS 2000 com Meridiano Central -45, localizado a Rua Cinquenta e Seis, Bairro Conjunto Habitacional Raul Teixeira Braga, deste, segue confrontando com Lote 14, com os seguintes azimute plano e distância:111°33'46.93" e 2.24 m; até o vértice Pt1, de coordenadas N 8801943.34 m e E 749915.88 m; deste, segue confrontando com Lote 15, com os seguintes azimute plano e distância:108°20'23.47" e 2.67 m; até o vértice Pt2, de coordenadas N 8801942.50 m e E 749918.41 m; deste, segue confrontando com Lote 47, com os seguintes azimute plano e distância:198°56'6.32" e 19.78 m; até o vértice Pt3, de coordenadas N 8801923.79 m e E 749912.00 m; deste, segue confrontando com Rua Cinquenta e Seis, com os seguintes azimute plano e distância:286°46'7.03" e 5.21 m; até o vértice Pt4, de coordenadas N 8801925.29 m e E 749907.00 m; deste, segue confrontando com Lote 49, com os seguintes azimute plano e distância:19°48'27.98" e 20.06 m; até o vértice Pt0, de coordenadas N 8801944.16 m e E 749913.80 m, encerrando esta descrição. Todas as coordenadas aqui descritas estão georreferenciadas ao Sistema Geodésico Brasileiro, e encontram-se representadas no sistema UTM, referenciadas ao Meridiano Central -</p>	48/2021
----	---	--	---------



PREFEITURA  
**XIQUE-XIQUE**  
TRABALHO SÉRIO, FUTURO CERTO.

SECRETARIA DA  
AÇÃO SOCIAL,  
TRABALHO E RENDA

49	<p><b>PREFEITURA MUNICIPAL DE XIQUE-XIQUE CNPJ Nº 13.880.257/0001-27 EDIFÍCIO JOSÉ PEREGRINO - PRAÇA DOM MÁXIMO, 384 - CENTRO, XIQUE-XIQUE - BA, 47400-000</b></p>	<p>45, tendo como DATUM SIRGAS 2000 .Todos os azimutes e distâncias, área e perímetro foram calculados no plano de projeção UTM. <b>LOTE 49 (quarenta e nove) do SETOR 02 (dois) da QUADRA 15 (quinze)</b>, localizado no Bairro Conjunto Habitacional Raul Teixeira Braga, Xique-Xique/BA, com as seguintes descrição, caracterização e confrontações: Inicia-se a descrição deste perímetro no vértice Pt0, de coordenadas N 8801946.47 m e E 749907.96 m, Datum SIRGAS 2000 com Meridiano Central -45, localizado a Rua Cinquenta e Seis, Bairro Conjunto Habitacional Raul Teixeira Braga, deste, segue confrontando com Lote 14, com os seguintes azimute plano e distância:111°34'8.44" e 6.28 m; até o vértice Pt1, de coordenadas N 8801944.16 m e E 749913.80 m; deste, segue confrontando com Lote 48, com os seguintes azimute plano e distância:199°48'31.28" e 19.92 m; até o vértice Pt2, de coordenadas N 8801925.42 m e E 749907.05 m; deste, segue confrontando com Rua Cinquenta e Seis, com os seguintes azimute plano e distância:287°58'0.40" e 6.00 m; até o vértice Pt3, de coordenadas N 8801927.27 m e E 749901.34 m; deste, segue confrontando com Lote 50, com os seguintes azimute plano e distância:19°00'30.14" e 20.31 m; até o vértice Pt0, de coordenadas N 8801946.47 m e E 749907.96 m, encerrando esta descrição. Todas as coordenadas aqui descritas estão georreferenciadas ao Sistema Geodésico Brasileiro, e encontram-se representadas no sistema UTM, referenciadas ao Meridiano Central - 45, tendo como DATUM SIRGAS 2000 .Todos os azimutes e distâncias, área e perímetro foram calculados no plano de projeção UTM.</p>	49/2021
50			



PREFEITURA  
**XIQUE-XIQUE**  
TRABALHO SÉRIO, FUTURO CERTO.

SECRETARIA DA  
AÇÃO SOCIAL,  
TRABALHO E RENDA

51	<p><b>PREFEITURA MUNICIPAL DE XIQUE-XIQUE</b> <b>CNPJ Nº 13.880.257/0001-27 EDIFÍCIO JOSÉ</b> <b>PEREGRINO - PRAÇA DOM MÁXIMO, 384 -</b> <b>CENTRO, XIQUE-XIQUE - BA, 47400-000</b></p>	<p><b>LOTE 50 (cinquenta) do SETOR 02</b> <b>(dois) da QUADRA 15 (quinze) ,</b> localizado no Bairro Conjunto Habitacional Raul Teixeira Braga, Xique-Xique/BA, com as seguintes descrição, caracterização e confrontações: Inicia-se a descrição deste perímetro no vértice Pt0, de coordenadas N 8801949.78 m e E 749898.58 m, Datum SIRGAS 2000 com Meridiano Central -45, localizado a Rua Cinquenta e Seis, Bairro Conjunto Habitacional Raul Teixeira Braga, deste, segue confrontando com Lotes 12 e 13, com os seguintes azimute plano e distância:109°27'20.56" e 9.94 m; até o vértice Pt1, de coordenadas N 8801946.47 m e E 749907.96 m; deste, segue confrontando com Lote 49, com os seguintes azimute plano e distância:199°01'6.71" e 20.38 m; até o vértice Pt2, de coordenadas N 8801927.21 m e E 749901.31 m; deste, segue confrontando com Rua Cinquenta e Seis, com os seguintes azimute plano e distância:289°52'3.09" e 10.21 m; até o vértice Pt3, de coordenadas N 8801930.68 m e E 749891.72 m; deste, segue confrontando com Lote 51, com os seguintes azimute plano e distância:19°45'50.88" e 20.30 m; até o vértice Pt0, de coordenadas N 8801949.78 m e E 749898.58 m, encerrando esta descrição. Todas as coordenadas aqui descritas estão georreferenciadas ao Sistema Geodésico Brasileiro, e encontram-se representadas no sistema UTM, referenciadas ao Meridiano Central - 45, tendo como DATUM SIRGAS 2000 .Todos os azimutes e distâncias, área e perímetro foram calculados no plano de projeção UTM.</p>	50/2021
----	---	---	---------



PREFEITURA  
**XIQUE-XIQUE**  
TRABALHO SÉRIO, FUTURO CERTO.

SECRETARIA DA  
AÇÃO SOCIAL,  
TRABALHO E RENDA

52	<p><b>ANA RODRIGUES DO NASCIMENTO</b>, brasileira, viúva, maior, aposentada, RG nº 02.789.138-06- SSP/BA, CPF/MF nº 470.915.335-34; Filiação: Nome da Mãe: Francisca Rodrigues Alves. Nome do Pai: ----- Endereço: residente e domiciliada na Rua 56, nº 319, Bairro Conjunto Habitacional Raul Teixeira Braga, Xique-Xique Bahia/BA.</p>	<p><b>LOTE 51 (cinquenta e um) do SETOR 02 (dois) da QUADRA 15 (quinze)</b>, localizado no Bairro Conjunto Habitacional Raul Teixeira Braga, Xique-Xique/BA, com as seguintes descrição, caracterização e confrontações: Inicia-se a descrição deste perímetro no vértice Pt0, de coordenadas N 8801953.03 m e E 749889.76 m, Datum SIRGAS 2000 com Meridiano Central -45, localizado a Rua Cinquenta e Seis, Bairro Conjunto Habitacional Raul Teixeira Braga, deste, segue confrontando com Lote 11, com os seguintes azimute plano e distância:110°27'9.74" e 6.38 m; até o vértice Pt1, de coordenadas N 8801950.80 m e E 749895.74 m; deste, segue confrontando com Lote 12, com os seguintes azimute plano e distância:109°40'52.15" e 3.01 m; até o vértice Pt2, de coordenadas N 8801949.79 m e E 749898.58 m; deste, segue confrontando com Lote 50, com os seguintes azimute plano e distância:199°46'28.37" e 20.77 m; até o vértice Pt3, de coordenadas N 8801930.24 m e E 749891.55 m; deste, segue confrontando com Rua Cinquenta e Seis, com os seguintes azimute plano e distância:289°28'1.77" e 9.90 m; até o vértice Pt4, de coordenadas N 8801933.54 m e E 749882.21 m; deste, segue confrontando com Lote 52, com os seguintes azimute plano e distância:21°41'17.36" e 11.45 m; até o vértice Pt5, de coordenadas N 8801944.18 m e E 749886.44 m; deste, segue confrontando com Lote 52, com os seguintes azimute plano e distância:20°31'23.33" e 9.46 m; até o vértice Pt0, de coordenadas N 8801953.03 m e E 749889.76 m, encerrando esta descrição. Todas as coordenadas aqui descritas estão georreferenciadas ao Sistema Geodésico Brasileiro, e encontram-se representadas no sistema UTM, referenciadas ao Meridiano Central -45, tendo como DATUM SIRGAS 2000 .Todos os azimutes e distâncias, área e perímetro foram calculados no plano de projeção UTM.</p>	51/2021
	<p><b>ZENILDA DA SILVA FERREIRA</b>, brasileira,</p>	<p><b>LOTE 52 (cinquenta e dois) do SETOR 02 (dois) da QUADRA 15 (quinze)</b>,</p>	52/2021



PREFEITURA  
**XIQUE-XIQUE**  
TRABALHO SÉRIO, FUTURO CERTO.

SECRETARIA DA  
AÇÃO SOCIAL,  
TRABALHO E RENDA

53	<p>solteira, maior, lavradora, RG nº 09.961.456-13 SSP/BA, CPF/MF nº 005.174.855-08; Filiação: Nome da Mãe: Gildete da Silva Ferreira Nome do Pai: Gonçalo Ferreira. Endereço: residente e domiciliada na Rua 56, nº311, Bairro Conjunto Habitacional Raul Teixeira Braga, Xique-Xique Bahia /BA.</p> <p><b>PREFEITURA MUNICIPAL DE XIQUE-XIQUE CNPJ Nº 13.880.257/0001-27 EDIFÍCIO JOSÉ PEREGRINO - PRAÇA DOM MÁXIMO, 384 -</b></p>	<p>localizado no Bairro Conjunto Habitacional Raul Teixeira Braga, Xique-Xique/BA, com as seguintes descrição, caracterização e confrontações: Inicia-se a descrição deste perímetro no vértice Pt0, de coordenadas N 8801955.37 m e E 749883.12 m, Datum SIRGAS 2000 com Meridiano Central -45, localizado a Rua Cinquenta e Seis, Bairro Conjunto Habitacional Raul Teixeira Braga, deste, segue confrontando com Lotes 10 e 11, com os seguintes azimute plano e distância:109°22'50.22" e 7.04; até o vértice Pt1, de coordenadas N 8801953.03 m e E 749889.76 m; deste, segue confrontando com Lote 51, com os seguintes azimute plano e distância:201°10'20.40" e 20.93; até o vértice Pt2, de coordenadas N 8801933.52 m e E 749882.20 m; deste, segue confrontando com Rua Cinquenta e Seis, com os seguintes azimute plano e distância:288°53'18.93" e 7.04; até o vértice Pt3, de coordenadas N 8801935.80 m e E 749875.54 m; deste, segue confrontando com Lote 53, com os seguintes azimute plano e distância:21°10'30.21" e 20.99; até o vértice Pt0, de coordenadas N 8801955.37 m e E 749883.12 m, encerrando esta descrição. Todas as coordenadas aqui descritas estão georreferenciadas ao Sistema Geodésico Brasileiro, e encontram-se representadas no sistema UTM, referenciadas ao Meridiano Central -45, tendo como DATUM SIRGAS 2000 .Todos os azimutes e distâncias, área e perímetro foram calculados no plano de projeção UTM.</p> <p><b>LOTE 53 (cinquenta e três) do SETOR 02 (dois) da QUADRA 15 (quinze), localizado no Bairro Conjunto Habitacional Raul Teixeira Braga, Xique-Xique/BA, com as</b></p>	53/2021
----	--	--	---------







PREFEITURA  
**XIQUE-XIQUE**  
TRABALHO SÉRIO, FUTURO CERTO.

SECRETARIA DA  
AÇÃO SOCIAL,  
TRABALHO E RENDA

<p>55</p>	<p>Endereço: residente e domiciliada na Rua 56, nº297, Bairro Conjunto Habitacional Raul Teixeira Braga, Xique-Xique Bahia /BA.</p> <p><b>ARCANJA ALVES DOS SANTOS</b>, brasileira, solteira, maior, lavradora, RG nº 09.151.017-18 SSP/BA, CPF/MF nº 009.994.485-52; Filiação: Nome da Mãe: Efigênia Leobina Alves dos Santos Nome do Pai: ----- Endereço: residente e domiciliada na Rua 56, nº289,</p>	<p>descrição deste perímetro no vértice Pt0, de coordenadas N 8801959.26 m e E 749868.89 m, Datum SIRGAS 2000 com Meridiano Central -45, localizado a Rua Cinquenta e Seis, Bairro Conjunto Habitacional Raul Teixeira Braga, deste, segue confrontando com Lotes 07,08 e 09, com os seguintes azimute plano e distância:106°48'59.80" e 7.72 m; até o vértice Pt1, de coordenadas N 8801957.03 m e E 749876.27 m; deste, segue confrontando com Lote 53, com os seguintes azimute plano e distância:198°57'10.07" e 20.43 m; até o vértice Pt2, de coordenadas N 8801937.70 m e E 749869.64 m; deste, segue confrontando com Rua Cinquenta e Seis, com os seguintes azimute plano e distância:290°20'17.60" e 7.18 m; até o vértice Pt3, de coordenadas N 8801940.20 m e E 749862.90 m; deste, segue confrontando com Lote 55, com os seguintes azimute plano e distância:17°26'9.18" e 19.98 m; até o vértice Pt0, de coordenadas N 8801959.26 m e E 749868.89 m, encerrando esta descrição. Todas as coordenadas aqui descritas estão georreferenciadas ao Sistema Geodésico Brasileiro,e encontram-se representadas no sistema UTM, referenciadas ao Meridiano Central -45, tendo como DATUM SIRGAS 2000 .Todos os azimutes e distâncias, área e perímetro foram calculados no plano de projeção UTM.</p> <p><b>LOTE 55 (cinquenta e cinco) do SETOR 02 (dois) da QUADRA 15 (quinze)</b>, localizado no Bairro Conjunto Habitacional Raul Teixeira Braga, Xique-Xique/BA, com as seguintes descrição, caracterização e confrontações: Inicia-se a descrição deste perímetro no vértice Pt0, de coordenadas N 8801961.65 m e E</p>	<p>55/2021</p>
-----------	---	---	----------------



PREFEITURA  
**XIQUE-XIQUE**  
TRABALHO SÉRIO, FUTURO CERTO.

SECRETARIA DA  
AÇÃO SOCIAL,  
TRABALHO E RENDA

56	<p>Bairro Conjunto Habitacional Raul Teixeira Braga, Xique-Xique Bahia /BA.</p> <p><b>PREFEITURA MUNICIPAL DE XIQUE-XIQUE</b> CNPJ Nº 13.880.257/0001-27 EDIFÍCIO JOSÉ PEREGRINO - PRAÇA DOM MÁXIMO, 384 - CENTRO, XIQUE-XIQUE - BA, 47400-000</p>	<p>749864.78 m, Datum SIRGAS 2000 com Meridiano Central -45, localizado a Rua Cinquenta e Seis, Bairro Conjunto Habitacional Raul Teixeira Braga, deste, segue confrontando com Lote 07, com os seguintes azimute plano e distância:110°28'17.89" e 4.64 m; até o vértice Pt1, de coordenadas N 8801960.03 m e E 749869.13 m; deste, segue confrontando com Lote 54, com os seguintes azimute plano e distância:197°26'41.96" e 20.48 m; até o vértice Pt2, de coordenadas N 8801940.49 m e E 749862.99 m; deste, segue confrontando com Rua Cinquenta e Seis, com os seguintes azimute plano e distância:288°05'16.12" e 5.19 m; até o vértice Pt3, de coordenadas N 8801942.10 m e E 749858.05 m; deste, segue confrontando com Lote 56, com os seguintes azimute plano e distância:18°58'28.53" e 20.68 m; até o vértice Pt0, de coordenadas N 8801961.65 m e E 749864.78 m, encerrando esta descrição. Todas as coordenadas aqui descritas estão georreferenciadas ao Sistema Geodésico Brasileiro, e encontram-se representadas no sistema UTM, referenciadas ao Meridiano Central -45, tendo como DATUM SIRGAS 2000 .Todos os azimutes e distâncias, área e perímetro foram calculados no plano de projeção UTM.</p> <p><b>LOTE 56 (cinquenta e seis) do SETOR 02 (dois) da QUADRA 15 (quinze)</b>, localizado no Bairro Conjunto Habitacional Raul Teixeira Braga, Xique-Xique/BA, com as seguintes descrição, caracterização e confrontações: Inicia-se a descrição deste perímetro no vértice Pt0, de coordenadas N 8801963.25 m e E 749860.45 m, Datum SIRGAS 2000 com Meridiano Central -45, localizado a Rua</p>	56/2021
----	--	--	---------



PREFEITURA  
**XIQUE-XIQUE**  
TRABALHO SÉRIO, FUTURO CERTO.

SECRETARIA DA  
AÇÃO SOCIAL,  
TRABALHO E RENDA

57	<p><b>ELIENE JOSÉ DA SILVA</b>, brasileira, solteira, maior, técnica de enfermagem, RG nº 09.151.414-26 SSP/BA, CPF/MF nº 994.243.555-72; Filiação: Nome da Mãe: Elizete Caetano da Silva Nome do Pai: Edésio José Francisco. Endereço: residente e domiciliada na Rua 56, nº279, Bairro Conjunto Habitacional Raul Teixeira Braga, Xique-Xique Bahia /BA.</p>	<p>Cinquenta e Seis, Bairro Conjunto Habitacional Raul Teixeira Braga, deste, segue confrontando com Lote 07, com os seguintes azimute plano e distância:110°19'38.31" e 4.61 m; até o vértice Pt1, de coordenadas N 8801961.65 m e E 749864.78 m; deste, segue confrontando com Lote 55, com os seguintes azimute plano e distância:198°59'20.76" e 20.67 m; até o vértice Pt2, de coordenadas N 8801942.11 m e E 749858.05 m; deste, segue confrontando com Rua Cinquenta e Seis, com os seguintes azimute plano e distância:288°29'54.08" e 4.48 m; até o vértice Pt3, de coordenadas N 8801943.53 m e E 749853.80 m; deste, segue confrontando com Lote 57, com os seguintes azimute plano e distância:18°37'25.61" e 20.82 m; até o vértice Pt0, de coordenadas N 8801963.25 m e E 749860.45 m, encerrando esta descrição. Todas as coordenadas aqui descritas estão georreferenciadas ao Sistema Geodésico Brasileiro, e encontram-se representadas no sistema UTM, referenciadas ao Meridiano Central -45, tendo como DATUM SIRGAS 2000 .Todos os azimutes e distâncias, área e perímetro foram calculados no plano de projeção UTM.</p> <p><b>LOTE 57 (cinquenta e sete) do SETOR 02 (dois) da QUADRA 15 (quinze)</b>, localizado no Bairro Conjunto Habitacional Raul Teixeira Braga, Xique-Xique/BA, com as seguintes descrição, caracterização e confrontações: Inicia-se a descrição deste perímetro no vértice Pt0, de coordenadas N 8801965.95 m e E 749852.77 m, Datum SIRGAS 2000 com Meridiano Central -45, localizado a Rua Cinquenta e Seis, Bairro Conjunto Habitacional Raul Teixeira Braga, deste,</p>	57/2021
----	--	--	---------



PREFEITURA  
**XIQUE-XIQUE**  
TRABALHO SÉRIO, FUTURO CERTO.

SECRETARIA DA  
**AÇÃO SOCIAL,  
TRABALHO E RENDA**

58	<p><b>PREFEITURA MUNICIPAL DE XIQUE-XIQUE</b> <b>CNPJ Nº 13.880.257/0001-27 EDIFÍCIO JOSÉ</b> <b>PEREGRINO - PRAÇA DOM MÁXIMO, 384 -</b> <b>CENTRO, XIQUE-XIQUE - BA, 47400-000</b></p>	<p>segue confrontando com Lotes 05 e 06, com os seguintes azimute plano e distância:108°04'58.80" e 8.13 m; até o vértice Pt1, de coordenadas N 8801963.42 m e E 749860.51 m; deste, segue confrontando com Lote 56, com os seguintes azimute plano e distância:198°38'14.18" e 20.99 m; até o vértice Pt2, de coordenadas N 8801943.53 m e E 749853.80 m; deste, segue confrontando com Rua Cinquenta e Seis, com os seguintes azimute plano e distância:289°11'22.29" e 8,07 m; até o vértice Pt3, de coordenadas N 8801946.18 m e E 749846.18 m; deste, segue confrontando com Lote 58, com os seguintes azimute plano e distância:18°27'24.89" e 20.84 m; até o vértice Pt0, de coordenadas N 8801965.95 m e E 749852.77 m, encerrando esta descrição. Todas as coordenadas aqui descritas estão georreferenciadas ao Sistema Geodésico Brasileiro, e encontram-se representadas no sistema UTM, referenciadas ao Meridiano Central -45, tendo como DATUM SIRGAS 2000 .Todos os azimutes e distâncias, área e perímetro foram calculados no plano de projeção UTM.</p> <p><b>LOTE 58 (cinquenta e oito) do SETOR 02 (dois) da QUADRA 15 (quinze),</b> localizado no Bairro Conjunto Habitacional Raul Teixeira Braga, Xique-Xique/BA, com as seguintes descrição, caracterização e confrontações: Inicia-se a descrição deste perímetro no vértice Pt0, de coordenadas N 8801968.08 m e E 749845.78 m, Datum SIRGAS 2000 com Meridiano Central -45, localizado a Rua Cinquenta e Seis, Bairro Conjunto Habitacional Raul Teixeira Braga, deste, segue confrontando com Lote 05, com os seguintes azimute plano e</p>	58/2021
----	---	--	---------



PREFEITURA  
**XIQUE-XIQUE**  
TRABALHO SÉRIO, FUTURO CERTO.

SECRETARIA DA  
AÇÃO SOCIAL,  
TRABALHO E RENDA

59	<p><b>PREFEITURA MUNICIPAL DE XIQUE-XIQUE CNPJ Nº 13.880.257/0001-27 EDIFÍCIO JOSÉ PEREGRINO - PRAÇA DOM MÁXIMO, 384 - CENTRO, XIQUE-XIQUE - BA, 47400-000</b></p>	<p>distância:106°55'46.63" e 7.30 m; até o vértice Pt1, de coordenadas N 8801965.95 m e E 749852.77 m; deste, segue confrontando com Lote 57, com os seguintes azimute plano e distância:198°26'25.33" e 21.03 m; até o vértice Pt2, de coordenadas N 8801946.00 m e E 749846.12 m; deste, segue confrontando com Rua Cinquenta e Seis, com os seguintes azimute plano e distância:287°24'45.12" e 6.26 m; até o vértice Pt3, de coordenadas N 8801947.88 m e E 749840.14 m; deste, segue confrontando com Lote 59, com os seguintes azimute plano e distância:15°36'19.89" e 20.97 m; até o vértice Pt0, de coordenadas N 8801968.08 m e E 749845.78 m, encerrando esta descrição. Todas as coordenadas aqui descritas estão georreferenciadas ao Sistema Geodésico Brasileiro, e encontram-se representadas no sistema UTM, referenciadas ao Meridiano Central -45, tendo como DATUM SIRGAS 2000 .Todos os azimutes e distâncias, área e perímetro foram calculados no plano de projeção UTM.</p> <p><b>LOTE 59 (cinquenta e nove) do SETOR 02 (dois) da QUADRA 15 (quinze), localizado no Bairro Conjunto Habitacional Raul Teixeira Braga, Xique-Xique/BA, com as seguintes descrição, caracterização e confrontações: Inicia-se a descrição deste perímetro no vértice Pt0, de coordenadas N 8801969.88 m e E 749840.08 m, Datum SIRGAS 2000 com Meridiano Central -45, localizado a Rua Cinquenta e Seis, Bairro Conjunto Habitacional Raul Teixeira Braga, deste, segue confrontando com Lotes 04 e 05, com os seguintes azimute plano e distância:107°35'2.47" e 5.98 m; até o vértice Pt1, de coordenadas N 8801968.08</b></p>	59/2021
----	--	---	---------



PREFEITURA  
**XIQUE-XIQUE**  
TRABALHO SÉRIO, FUTURO CERTO.

SECRETARIA DA  
AÇÃO SOCIAL,  
TRABALHO E RENDA

60	<p><b>PREFEITURA MUNICIPAL DE XIQUE-XIQUE</b> <b>CNPJ Nº 13.880.257/0001-27 EDIFÍCIO JOSÉ</b> <b>PEREGRINO - PRAÇA DOM MÁXIMO, 384 -</b> <b>CENTRO, XIQUE-XIQUE - BA, 47400-000</b></p>	<p>m e E 749845.78 m; deste, segue confrontando com Lote 58, com os seguintes azimute plano e distância:195°36'41.91" e 21.20 m; até o vértice Pt2, de coordenadas N 8801947.65 m e E 749840.08 m; deste, segue confrontando com Rua Cinquenta e Seis, com os seguintes azimute plano e distância:288°19'26.39" e 6.59 m; até o vértice Pt3, de coordenadas N 8801949.73 m e E 749833.82 m; deste, segue confrontando com Lote 60, com os seguintes azimute plano e distância:17°15'46.03" e 21.11 m; até o vértice Pt0, de coordenadas N 8801969.88 m e E 749840.08 m, encerrando esta descrição. Todas as coordenadas aqui descritas estão georreferenciadas ao Sistema Geodésico Brasileiro, e encontram-se representadas no sistema UTM, referenciadas ao Meridiano Central -45, tendo como DATUM SIRGAS 2000 .Todos os azimutes e distâncias, área e perímetro foram calculados no plano de projeção UTM.</p> <p><b>LOTE 60 (sessenta) do SETOR 02 (dois) da QUADRA 15 (quinze),</b> localizado no Bairro Conjunto Habitacional Raul Teixeira Braga, Xique-Xique/BA, com as seguintes descrição, caracterização e confrontações: Inicia-se a descrição deste perímetro no vértice Pt0, de coordenadas N 8801971.44 m e E 749835.04 m, Datum SIRGAS 2000 com Meridiano Central -45, localizado a Rua Cinquenta e Seis, Bairro Conjunto Habitacional Raul Teixeira Braga, deste, segue confrontando com Lotes 02,03 e 04, com os seguintes azimute plano e distância:107°06'44.63" e 5.27 m; até o vértice Pt1, de coordenadas N 8801969.89 m e E 749840.08 m; deste, segue confrontando com Lote 59, com os</p>	60/2021
----	---	---	---------



PREFEITURA  
**XIQUE-XIQUE**  
TRABALHO SÉRIO, FUTURO CERTO.

SECRETARIA DA  
AÇÃO SOCIAL,  
TRABALHO E RENDA

61	<p>ROZENITA ALVES DOS SANTOS, brasileira, solteira, maior, lavradora, RG nº 13.378.469-02 SSP/BA, CPF/MF nº 020.001.705-52; Filiação: Nome da Mãe: Veronica Alves dos Rodrigues Nome do Pai: Elidio Alves dos Santos. Endereço: residente e domiciliada na Rua 56, nº253, Bairro Conjunto Habitacional Raul Teixeira Braga, Xique-Xique Bahia /BA.</p>	<p>seguintes azimute plano e distância:197°15'26.70" e 21.06 m; até o vértice Pt2, de coordenadas N 8801949.78 m e E 749833.83 m; deste, segue confrontando com Rua Cinquenta e Seis, com os seguintes azimute plano e distância:288°58'57.67" e 5.68 m; até o vértice Pt3, de coordenadas N 8801951.62 m e E 749828.46 m; deste, segue confrontando com Lote 61, com os seguintes azimute plano e distância:18°23'12.99" e 20.88 m; até o vértice Pt0, de coordenadas N 8801971.44 m e E 749835.04 m, encerrando esta descrição. Todas as coordenadas aqui descritas estão georreferenciadas ao Sistema Geodésico Brasileiro, e encontram-se representadas no sistema UTM, referenciadas ao Meridiano Central -45, tendo como DATUM SIRGAS 2000 .Todos os azimutes e distâncias, área e perímetro foram calculados no plano de projeção UTM.</p> <p><b>LOTE 61 (sessenta e um) do SETOR 02 (dois) da QUADRA 15 (quinze),</b> localizado no Bairro Conjunto Habitacional Raul Teixeira Braga, Xique-Xique/BA, com as seguintes descrição, caracterização e confrontações: Inicia-se a descrição deste perímetro no vértice Pt0, de coordenadas N 8801973.79 m e E 749827.23 m, Datum SIRGAS 2000 com Meridiano Central -45, localizado a Rua Cinquenta e Seis, Bairro Conjunto Habitacional Raul Teixeira Braga, deste, segue confrontando com Lote 02, com os seguintes azimute plano e distância:106°47'50.21" e 8.16 m; até o vértice Pt1, de coordenadas N 8801971.44 m e E 749835.04 m; deste, segue confrontando com Lote 60, com os seguintes azimute plano e distância:198°23'17.64" e 23.02 m; até o</p>	61/2021
----	--	---	---------





PREFEITURA  
**XIQUE-XIQUE**  
TRABALHO SÉRIO, FUTURO CERTO.

SECRETARIA DA  
AÇÃO SOCIAL,  
TRABALHO E RENDA

62	<p><b>ADEMIR DA SILVA LIMA</b>, brasileiro, solteiro, maior, moto taxi, RG nº 16.449.327-17 SSP/BA, CPF/MF nº 658.766.014-20; Filiação: Nome da Mãe: Roseni Maria da Silva Nome do Pai: ----- Endereço: residente e domiciliado na Rua 56, nº245, Bairro Conjunto Habitacional Raul Teixeira Braga, Xique-Xique Bahia /BA.</p>	<p>vértice Pt2, de coordenadas N 8801949.59 m e E 749827.78 m; deste, segue confrontando com Rua Cinquenta e Seis, com os seguintes azimute plano e distância:284°48'56.51" e 2.30 m; até o vértice Pt3, de coordenadas N 8801950.18 m e E 749825.56 m; deste, segue confrontando com Rua Cinquenta e Seis, com os seguintes azimute plano e distância:256°23'34.99" e 1.25 m; até o vértice Pt4, de coordenadas N 8801949.88 m e E 749824.35 m; deste, segue confrontando com Rua Cinquenta e Seis, com os seguintes azimute plano e distância:288°04'47.83" e 4.88 m; até o vértice Pt5, de coordenadas N 8801951.40 m e E 749819.71 m; deste, segue confrontando com Lote 61, com os seguintes azimute plano e distância:18°33'45.45" e 23.62 m; até o vértice Pt0, de coordenadas N 8801973.79 m e E 749827.23 m, encerrando esta descrição. Todas as coordenadas aqui descritas estão georreferenciadas ao Sistema Geodésico Brasileiro, e encontram-se representadas no sistema UTM, referenciadas ao Meridiano Central -45, tendo como DATUM SIRGAS 2000 .Todos os azimutes e distâncias, área e perímetro foram calculados no plano de projeção UTM.</p> <p><b>LOTE 62 (sessenta e dois) do SETOR 02 (dois) da QUADRA 15 (quinze)</b>, localizado no Bairro Conjunto Habitacional Raul Teixeira Braga, Xique-Xique/BA, com as seguintes descrição, caracterização e confrontações: Inicia-se a descrição deste perímetro no vértice Pt0, de coordenadas N 8801976.43 m e E 749819.14 m, Datum SIRGAS 2000 com Meridiano Central -45, localizado a Rua Cinquenta e Seis, Bairro Conjunto Habitacional Raul Teixeira Braga, deste, segue confrontando com Lote 01, com os seguintes azimute plano e distância:108°06'28.18" e 7.85 m; até o vértice Pt1, de coordenadas N 8801973.99 m e E 749826.61 m; deste, segue confrontando com Lote 02, com os seguintes azimute plano e distância:107°04'46.00" e 0.65 m; até o vértice Pt2, de coordenadas N 8801973.79 m e E 749827.23 m; deste, segue</p>	62/2021
----	--	--	---------



PREFEITURA  
**XIQUE-XIQUE**  
TRABALHO SÉRIO, FUTURO CERTO.

SECRETARIA DA  
AÇÃO SOCIAL,  
TRABALHO E RENDA

		<p>confrontando com Lote 61, com os seguintes azimute plano e distância: <math>198^{\circ}33'12.43''</math> e 21.12 m; até o vértice Pt3, de coordenadas N 8801953.77 m e E 749820.51 m; deste, segue confrontando com Rua Cinquenta e Seis, com os seguintes azimute plano e distância: <math>289^{\circ}38'42.73''</math> e 8.51 m; até o vértice Pt4, de coordenadas N 8801956.63 m e E 749812.50 m; deste, segue confrontando com Transversal 03, com os seguintes azimute plano e distância: <math>18^{\circ}33'10.31''</math> e 20.88 m; até o vértice Pt0, de coordenadas N 8801976.43 m e E 749819.14 m, encerrando esta descrição. Todas as coordenadas aqui descritas estão georreferenciadas ao Sistema Geodésico Brasileiro, e encontram-se representadas no sistema UTM, referenciadas ao Meridiano Central -45, tendo como DATUM SIRGAS 2000. Todos os azimutes e distâncias, área e perímetro foram calculados no plano de projeção UTM.</p>	
--	--	---	--



PREFEITURA  
**XIQUE-XIQUE**  
TRABALHO SÉRIO, FUTURO CERTO.

SECRETARIA DA  
AÇÃO SOCIAL,  
TRABALHO E RENDA

	Qualificação do Ocupante/Beneficiário (nome, nacionalidade, profissão, estado civil e endereço)	Identificação do lote específico regularizado	Título de Legitimação Fundiária
1	<b>PREFEITURA MUNICIPAL DE XIQUE-XIQUE CNPJ Nº 13.880.257/0001-27 EDIFÍCIO JOSÉ PEREGRINO - PRAÇA DOM MÁXIMO, 384 - CENTRO, XIQUE-XIQUE - BA, 47400-000</b>	<b>LOTE 01 (um) do SETOR 02 (dois) da QUADRA 16 (dezesesseis),</b> localizado no Bairro Conjunto Habitacional Raul Teixeira Braga, Xique-Xique/BA, com as seguintes descrição, caracterização e confrontações: Inicia-se a descrição deste perímetro no vértice Pt0, de coordenadas N 8802005.30 m e E 749627.93 m, Datum SIRGAS 2000 com Meridiano Central -45, localizado a Rua Cinquenta e Seis, Bairro Conjunto Habitacional Raul Teixeira Braga, deste, segue confrontando com Rua Cinquenta e Seis, com os seguintes azimute plano e distância:108°38'5.70" e 8.50 m; até o vértice Pt1, de coordenadas N 8802002.58 m e E 749635.99 m; deste, segue confrontando com Lote 02, com os seguintes azimute plano e distância:197°12'24.85" e 16.35 m; até o vértice Pt2, de coordenadas N 8801986.96 m e E 749631.16 m; deste, segue confrontando com Lote 18, com os seguintes azimute plano e distância:288°48'57.07" e 8.28 m; até o vértice Pt3, de coordenadas N 8801989.64 m e E 749623.32 m; deste, segue confrontando com Transversal 02, com os seguintes azimute plano e distância:16°25'33.27" e 16.33 m; até o vértice Pt0, de coordenadas N 8802005.30 m e E 749627.93 m, encerrando esta descrição. Todas as coordenadas aqui descritas estão georreferenciadas ao Sistema Geodésico Brasileiro,e encontram-se representadas no sistema UTM, referenciadas ao Meridiano Central -45, tendo como DATUM SIRGAS 2000 .Todos os azimutes e distâncias, área e perímetro foram calculados no plano de projeção UTM.	01/2021
2	<b>PREFEITURA MUNICIPAL DE XIQUE-XIQUE CNPJ Nº 13.880.257/0001-27 EDIFÍCIO JOSÉ PEREGRINO - PRAÇA DOM MÁXIMO, 384 - CENTRO, XIQUE-XIQUE - BA, 47400-000</b>	<b>LOTE 02 (dois) do SETOR 02 (dois) da QUADRA 16 (dezesesseis),</b> localizado no Bairro Conjunto Habitacional Raul	02/2021



PREFEITURA  
**XIQUE-XIQUE**  
TRABALHO SÉRIO, FUTURO CERTO.

SECRETARIA DA  
AÇÃO SOCIAL,  
TRABALHO E RENDA

		<p>Teixeira Braga, Xique-Xique/BA, com as seguintes descrição, caracterização e confrontações: Inicia-se a descrição deste perímetro no vértice Pt0, de coordenadas N 8802002.59 m e E 749636.00 m, Datum SIRGAS 2000 com Meridiano Central -45, localizado a Rua Cinquenta e Seis, Bairro Conjunto Habitacional Raul Teixeira Braga, deste, segue confrontando com Rua Cinquenta e Seis, com os seguintes azimute plano e distância:105°49'55.10" e 8.48 m; até o vértice Pt1, de coordenadas N 8802000.28 m e E 749644.15 m; deste, segue confrontando com Lote 03, com os seguintes azimute plano e distância:197°37'26.56" e 16.75 m; até o vértice Pt2, de coordenadas N 8801984.31 m e E 749639.08 m; deste, segue confrontando com Lotes 17 e 18, com os seguintes azimute plano e distância:288°29'39.99" e 8.35 m; até o vértice Pt3, de coordenadas N 8801986.96 m e E 749631.17 m; deste, segue confrontando com Lote 01, com os seguintes azimute plano e distância:17°10'37.51" e 16.36 m; até o vértice Pt0, de coordenadas N 8802002.59 m e E 749636.00 m, encerrando esta descrição. Todas as coordenadas aqui descritas estão georreferenciadas ao Sistema Geodésico Brasileiro, e encontram-se representadas no sistema UTM, referenciadas ao Meridiano Central -45, tendo como DATUM SIRGAS 2000 .Todos os azimutes e distâncias, área e perímetro foram calculados no plano de projeção UTM.</p>	
3	<p><b>PREFEITURA MUNICIPAL DE XIQUE-XIQUE</b> CNPJ Nº 13.880.257/0001-27 <b>EDIFÍCIO JOSÉ PEREGRINO - PRAÇA DOM MÁXIMO, 384 - CENTRO, XIQUE-XIQUE - BA, 47400-000</b></p>	<p><b>LOTE 03 (três) do SETOR 02 (dois) da QUADRA 16 (dezesseis)</b>, localizado no Bairro Conjunto Habitacional Raul Teixeira Braga, Xique-Xique/BA, com as seguintes descrição, caracterização e</p>	03/2021



PREFEITURA  
**XIQUE-XIQUE**  
TRABALHO SÉRIO, FUTURO CERTO.

SECRETARIA DA  
AÇÃO SOCIAL,  
TRABALHO E RENDA

		<p>confrontações: Inicia-se a descrição deste perímetro no vértice Pt0, de coordenadas N 8802000.23 m e E 749644.14 m, Datum SIRGAS 2000 com Meridiano Central -45, localizado a Rua Cinquenta e Seis, Bairro Conjunto Habitacional Raul Teixeira Braga, deste, segue confrontando com Rua Cinquenta e Seis, com os seguintes azimute plano e distância:107°30'16.21" e 14.06 m; até o vértice Pt1, de coordenadas N 8801996.00 m e E 749657.55 m; deste, segue confrontando com Lote 04, com os seguintes azimute plano e distância:196°03'11.09" e 17.06 m; até o vértice Pt2, de coordenadas N 8801979.61 m e E 749652.83 m; deste, segue confrontando com Lotes 14,15 e 16, com os seguintes azimute plano e distância:288°53'25.30" e 14.53 m; até o vértice Pt3, de coordenadas N 8801984.31 m e E 749639.08 m; deste, segue confrontando com Lote 02, com os seguintes azimute plano e distância:17°37'11.18" e 16.70 m; até o vértice Pt0, de coordenadas N 8802000.23 m e E 749644.14 m, encerrando esta descrição. Todas as coordenadas aqui descritas estão georreferenciadas ao Sistema Geodésico Brasileiro, e encontram-se representadas no sistema UTM, referenciadas ao Meridiano Central -45, tendo como DATUM SIRGAS 2000 .Todos os azimutes e distâncias, área e perímetro foram calculados no plano de projeção UTM.</p>	
4	<p><b>REINALDO PEREIRA SOARES</b>, brasileiro, casado, maior, motorista, RG nº 25378577 SSP/SP, CPF/MF nº 571.376.095-20; Filiação: Nome da Mãe: Cleusa Teixeira Soares Nome do Pai: Misael Pereira da Silva. Endereço: residentes e domiciliados na Rua 56, nº 84, Bairro Conjunto Habitacional Raul Teixeira Braga, Xique-Xique Bahia /BA.</p>	<p><b>LOTE 04 (quatro) do SETOR 02 (dois) da QUADRA 16 (dezesseis)</b>, localizado no Bairro Conjunto Habitacional Raul Teixeira Braga, Xique-Xique/BA, com as seguintes descrição, caracterização e confrontações: Inicia-se a descrição deste perímetro no vértice Pt0, de coordenadas</p>	04/2021



PREFEITURA  
**XIQUE-XIQUE**  
TRABALHO SÉRIO, FUTURO CERTO.

SECRETARIA DA  
**AÇÃO SOCIAL,  
TRABALHO E RENDA**

	<p>Cônjuge: <b>MARIA AMELIA DIAS DA SILVA</b>, brasileira, lavradora, RG nº 11.752.316-07 SSP/BA, CPF/MF nº 014.339.125-97, pelo regime da <b>comunhão parcial de bens, na vigência da Lei Federal nº 6.015/73.</b></p>	<p>N 8801995.95 m e E 749657.54 m, Datum SIRGAS 2000 com Meridiano Central -45, localizado a Rua Cinquenta e Seis, Bairro Conjunto Habitacional Raul Teixeira Braga, deste, segue confrontando com Rua Cinquenta e Seis, com os seguintes azimute plano e distância:109°47'16.13" e 6.11 m; até o vértice Pt1, de coordenadas N 8801993.88 m e E 749663.28 m; deste, segue confrontando com Lote 05, com os seguintes azimute plano e distância:197°03'42.43" e 16.90 m; até o vértice Pt2, de coordenadas N 8801977.72 m e E 749658.32 m; deste, segue confrontando com Lotes 13 e 14, com os seguintes azimute plano e distância:288°55'28.70" e 5.80 m; até o vértice Pt3, de coordenadas N 8801979.61 m e E 749652.83 m; deste, segue confrontando com Lote 03, com os seguintes azimute plano e distância:16°03'33.71" e 17.01 m; até o vértice Pt0, de coordenadas N 8801995.95 m e E 749657.54 m, encerrando esta descrição. Todas as coordenadas aqui descritas estão georreferenciadas ao Sistema Geodésico Brasileiro, e encontram-se representadas no sistema UTM, referenciadas ao Meridiano Central -45, tendo como DATUM SIRGAS 2000 .Todos os azimutes e distâncias, área e perímetro foram calculados no plano de projeção UTM.</p>	
5	<p><b>ANA JOAQUINA LEITE</b>, brasileira, solteira, maior, aposentada, RG nº 22.217.854-01 SSP/BA, CPF/MF nº 025.481.317-85; Filiação: Nome da Mãe: Firmina Maria Leite Nome do Pai: ----- Endereço: residente e domiciliada na Rua 56, nº 94, Bairro Conjunto Habitacional Raul Teixeira Braga, Xique-Xique Bahia /BA.</p>	<p><b>LOTE 05 (cinco) do SETOR 02 (dois) da QUADRA 16 (dezesesseis)</b>, localizado no Bairro Conjunto Habitacional Raul Teixeira Braga, Xique-Xique/BA, com as seguintes descrição, caracterização e confrontações: Inicia-se a descrição deste perímetro no vértice Pt0, de coordenadas N 8801993.80 m e E 749663.26 m, Datum SIRGAS 2000 com Meridiano Central -45,</p>	05/2021



PREFEITURA  
**XIQUE-XIQUE**  
TRABALHO SÉRIO, FUTURO CERTO.

SECRETARIA DA  
AÇÃO SOCIAL,  
TRABALHO E RENDA

		<p>localizado a Rua Cinquenta e Seis, Bairro Conjunto Habitacional Raul Teixeira Braga, deste, segue confrontando com Rua Cinquenta e Seis, com os seguintes azimute plano e distância:108°50'59.91" e 8.39 m; até o vértice Pt1, de coordenadas N 8801991.09 m e E 749671.20 m; deste, segue confrontando com Lote 06, com os seguintes azimute plano e distância:197°02'19.45" e 16.69 m; até o vértice Pt2, de coordenadas N 8801975.13 m e E 749666.31 m; deste, segue confrontando com Lote 12, com os seguintes azimute plano e distância:286°53'56.01" e 4.47 m; até o vértice Pt3, de coordenadas N 8801976.43 m e E 749662.04 m; deste, segue confrontando com Lote 13, com os seguintes azimute plano e distância:289°14'8.99" e 3.93 m; até o vértice Pt4, de coordenadas N 8801977.72 m e E 749658.32 m; deste, segue confrontando com Lote 04, com os seguintes azimute plano e distância:17°03'51.03" e 16.82 m; até o vértice Pt0, de coordenadas N 8801993.80 m e E 749663.26 m, encerrando esta descrição. Todas as coordenadas aqui descritas estão georreferenciadas ao Sistema Geodésico Brasileiro, e encontram-se representadas no sistema UTM, referenciadas ao Meridiano Central -45, tendo como DATUM SIRGAS 2000 .Todos os azimutes e distâncias, área e perímetro foram calculados no plano de projeção UTM.</p>	
6	<p><b>PREFEITURA MUNICIPAL DE XIQUE-XIQUE CNPJ Nº 13.880.257/0001-27 EDIFÍCIO JOSÉ PEREGRINO - PRAÇA DOM MÁXIMO, 384 - CENTRO, XIQUE-XIQUE - BA, 47400-000</b></p>	<p><b>LOTE 06 (seis) do SETOR 02 (dois) da QUADRA 16 (dezesesseis),</b> localizado no Bairro Conjunto Habitacional Raul Teixeira Braga, Xique-Xique/BA, com as seguintes descrição, caracterização e confrontações: Inicia-se a descrição deste perímetro no vértice Pt0, de coordenadas N 8801991.06 m e E 749671.27 m, Datum SIRGAS 2000 com Meridiano Central -45, localizado a Rua Cinquenta e Seis, Bairro Conjunto Habitacional Raul Teixeira</p>	06/2021



PREFEITURA  
**XIQUE-XIQUE**  
TRABALHO SÉRIO, FUTURO CERTO.

SECRETARIA DA  
AÇÃO SOCIAL,  
TRABALHO E RENDA

		<p>Braga, deste, segue confrontando com Rua Cinquenta e Seis, com os seguintes azimute plano e distância:107°39'40.88" e 5.91 m; até o vértice Pt1, de coordenadas N 8801989.26 m e E 749676.90 m; deste, segue confrontando com Lote 07, com os seguintes azimute plano e distância:197°22'5.44" e 15.95 m; até o vértice Pt2, de coordenadas N 8801974.04 m e E 749672.14 m; deste, segue confrontando com Lote 10, com os seguintes azimute plano e distância:287°59'2.86" e 3.23 m; até o vértice Pt3, de coordenadas N 8801975.04 m e E 749669.07 m; deste, segue confrontando com Lote 10, com os seguintes azimute plano e distância:198°57'7.12" e 0.74 m; até o vértice Pt4, de coordenadas N 8801974.34 m e E 749668.83 m; deste, segue confrontando com Lote 12, com os seguintes azimute plano e distância:287°17'39.54" e 2.62 m; até o vértice Pt5, de coordenadas N 8801975.12 m e E 749666.33 m; deste, segue confrontando com Lote 05, com os seguintes azimute plano e distância:17°13'40.20" e 16.69 m; até o vértice Pt0, de coordenadas N 8801991.06 m e E 749671.27 m, encerrando esta descrição. Todas as coordenadas aqui descritas estão georreferenciadas ao Sistema Geodésico Brasileiro, e encontram-se representadas no sistema UTM, referenciadas ao Meridiano Central -45, tendo como DATUM SIRGAS 2000 .Todos os azimutes e distâncias, área e perímetro foram calculados no plano de projeção UTM.</p>	
7	<p><b>ELENICE OLIVEIRA PORFIRO</b>, brasileira, solteira, maior, lavradora, RG nº 13.817.568-32 SSP/BA, CPF/MF nº 024.590.825-09; Filiação: Nome da Mãe: Marlene Oliveira Pórfiro Nome do Pai: Antônio Pórfiro Neto. Endereço: residente e domiciliada na Rua 56, nº 110, Bairro Conjunto Habitacional Raul Teixeira Braga, Xique-Xique Bahia /BA.</p>	<p><b>LOTE 07 (sete) do SETOR 02 (dois) da QUADRA 16 (dezesesseis)</b>, localizado no Bairro Conjunto Habitacional Raul Teixeira Braga, Xique-Xique/BA, com as seguintes descrição, caracterização e confrontações: Inicia-se a descrição deste perímetro no vértice Pt0, de coordenadas N 8801989.29 m e E 749676.92 m, Datum SIRGAS 2000 com Meridiano Central -45, localizado a Rua Cinquenta e Seis, Bairro Conjunto Habitacional Raul Teixeira Braga, deste, segue confrontando com Rua Cinquenta e Seis, com os seguintes</p>	07/2021





PREFEITURA  
**XIQUE-XIQUE**  
TRABALHO SÉRIO, FUTURO CERTO.

SECRETARIA DA  
AÇÃO SOCIAL,  
TRABALHO E RENDA

		<p>azimute plano e distância:109°46'10.28" e 5.02 m; até o vértice Pt1, de coordenadas N 8801987.59 m e E 749681.64 m; deste, segue confrontando com Lote 08, com os seguintes azimute plano e distância:196°57'4.69" e 15.83 m; até o vértice Pt2, de coordenadas N 8801972.45 m e E 749677.03 m; deste, segue confrontando com Lote 10, com os seguintes azimute plano e distância:288°02'46.30" e 5.13 m; até o vértice Pt3, de coordenadas N 8801974.04 m e E 749672.15 m; deste, segue confrontando com Lote 06, com os seguintes azimute plano e distância:17°22'19.52" e 15.98 m; até o vértice Pt0, de coordenadas N 8801989.29 m e E 749676.92 m, encerrando esta descrição. Todas as coordenadas aqui descritas estão georreferenciadas ao Sistema Geodésico Brasileiro, e encontram-se representadas no sistema UTM, referenciadas ao Meridiano Central -45, tendo como DATUM SIRGAS 2000 .Todos os azimutes e distâncias, área e perímetro foram calculados no plano de projeção UTM.</p>	
8	<p><b>PREFEITURA MUNICIPAL DE XIQUE-XIQUE CNPJ Nº 13.880.257/0001-27 EDIFÍCIO JOSÉ PEREGRINO - PRAÇA DOM MÁXIMO, 384 - CENTRO, XIQUE-XIQUE - BA, 47400-000</b></p>	<p><b>LOTE 08 (oito) do SETOR 02 (dois) da QUADRA 16 (dezesesseis),</b> localizado no Bairro Conjunto Habitacional Raul Teixeira Braga, Xique-Xique/BA, com as seguintes descrição, caracterização e confrontações: Inicia-se a descrição deste perímetro no vértice Pt0, de coordenadas N 8801987.63 m e E 749681.66 m, Datum SIRGAS 2000 com Meridiano Central -45, localizado a Rua Cinquenta e Seis, Bairro Conjunto Habitacional Raul Teixeira Braga, deste, segue confrontando com Rua Cinquenta e Seis, com os seguintes azimute plano e distância:107°05'50.32" e 5.27 m; até o vértice Pt1, de</p>	08/2021



PREFEITURA  
**XIQUE-XIQUE**  
TRABALHO SÉRIO, FUTURO CERTO.

SECRETARIA DA  
AÇÃO SOCIAL,  
TRABALHO E RENDA

		<p>coordenadas N 8801986.08 m e E 749686.69 m; deste, segue confrontando com Lote 09, com os seguintes azimute plano e distância:195°15'19.89" e 15.93 m; até o vértice Pt2, de coordenadas N 8801970.71 m e E 749682.50 m; deste, segue confrontando com Lote 10, com os seguintes azimute plano e distância:287°42'44.89" e 5.74 m; até o vértice Pt3, de coordenadas N 8801972.45 m e E 749677.03 m; deste, segue confrontando com Lote 07, com os seguintes azimute plano e distância:16°56'45.08" e 15.86 m; até o vértice Pt0, de coordenadas N 8801987.63 m e E 749681.66 m, encerrando esta descrição. Todas as coordenadas aqui descritas estão georreferenciadas ao Sistema Geodésico Brasileiro, e encontram-se representadas no sistema UTM, referenciadas ao Meridiano Central -45, tendo como DATUM SIRGAS 2000 .Todos os azimutes e distâncias, área e perímetro foram calculados no plano de projeção UTM.</p>	
9	<p><b>PREFEITURA MUNICIPAL DE XIQUE-XIQUE CNPJ Nº 13.880.257/0001-27 EDIFÍCIO JOSÉ PEREGRINO - PRAÇA DOM MÁXIMO, 384 - CENTRO, XIQUE-XIQUE - BA, 47400-000</b></p>	<p><b>LOTE 09 (nove) do SETOR 02 (dois) da QUADRA 16 (dezesesseis)</b>, localizado no Bairro Conjunto Habitacional Raul Teixeira Braga, Xique-Xique/BA, com as seguintes descrição, caracterização e confrontações: Inicia-se a descrição deste perímetro no vértice Pt0, de coordenadas N 8801986.27 m e E 749686.75 m, Datum SIRGAS 2000 com Meridiano Central -45, localizado a Rua Cinquenta e Seis, Bairro Conjunto Habitacional Raul Teixeira Braga, deste, segue confrontando com Rua Cinquenta e Seis, com os seguintes azimute plano e distância:106°06'58.56" e 5.58 m; até o vértice Pt1, de coordenadas N 8801984.72 m e E 749692.11 m; deste, segue confrontando com Rua Cinquenta e Seis, com os seguintes azimute plano e distância:197°15'1.58" e 2.71 m; até o vértice Pt2, de coordenadas N 8801982.13 m e E</p>	09/2021



PREFEITURA  
**XIQUE-XIQUE**  
TRABALHO SÉRIO, FUTURO CERTO.

SECRETARIA DA  
AÇÃO SOCIAL,  
TRABALHO E RENDA

		<p>749691.31 m; deste, segue confrontando com Rua Cinquenta e Seis, com os seguintes azimute plano e distância:108°16'47.64" e 1.87 m; até o vértice Pt3, de coordenadas N 8801981.54 m e E 749693.08 m; deste, segue confrontando com Transversal 03, com os seguintes azimute plano e distância:196°37'31.09" e 13.57 m; até o vértice Pt4, de coordenadas N 8801968.53 m e E 749689.20 m; deste, segue confrontando com Lote 10, com os seguintes azimute plano e distância:287°54'42.59" e 7.04 m; até o vértice Pt5, de coordenadas N 8801970.70 m e E 749682.50 m; deste, segue confrontando com Lote 08, com os seguintes azimute plano e distância:15°14'54.73" e 16.14 m; até o vértice Pt0, de coordenadas N 8801986.27 m e E 749686.75 m, encerrando esta descrição. Todas as coordenadas aqui descritas estão georreferenciadas ao Sistema Geodésico Brasileiro, e encontram-se representadas no sistema UTM, referenciadas ao Meridiano Central -45, tendo como DATUM SIRGAS 2000 .Todos os azimutes e distâncias, área e perímetro foram calculados no plano de projeção UTM.</p>	
10	<p><b>PREFEITURA MUNICIPAL DE XIQUE-XIQUE CNPJ Nº 13.880.257/0001-27 EDIFÍCIO JOSÉ PEREGRINO - PRAÇA DOM MÁXIMO, 384 - CENTRO, XIQUE-XIQUE - BA, 47400-000</b></p>	<p><b>LOTE 10 (dez) do SETOR 02 (dois) da QUADRA 16 (dezesesseis),</b> localizado no Bairro Conjunto Habitacional Raul Teixeira Braga, Xique-Xique/BA, com as seguintes descrição, caracterização e confrontações: Inicia-se a descrição deste perímetro no vértice Pt0, de coordenadas N 8801975.03 m e E 749669.07 m, Datum SIRGAS 2000 com Meridiano Central -45, localizado a Rua Cinquenta e Seis, Bairro Conjunto Habitacional Raul Teixeira Braga, deste, segue confrontando com Lotes 06,07,08 e 09, com os seguintes azimute plano e distância:107°55'6.68" e 21.17 m; até o vértice Pt1, de coordenadas N 8801968.52 m e E 749689.22 m; deste, segue confrontando com Transversal 03, com os seguintes azimute plano e distância:200°00'27.54"</p>	10/2021



PREFEITURA  
**XIQUE-XIQUE**  
TRABALHO SÉRIO, FUTURO CERTO.

SECRETARIA DA  
AÇÃO SOCIAL,  
TRABALHO E RENDA

		<p>e 8.76 m; até o vértice Pt2, de coordenadas N 8801960.29 m e E 749686.22 m; deste, segue confrontando com Lote 11, com os seguintes azimute plano e distância:291°38'13.07" e 14.85 m; até o vértice Pt3, de coordenadas N 8801965.76 m e E 749672.41 m; deste, segue confrontando com Lote 11, com os seguintes azimute plano e distância:200°31'15.45" e 10.29 m; até o vértice Pt4, de coordenadas N 8801956.12 m e E 749668.80 m; deste, segue confrontando com Rua Cinquenta e Seis, com os seguintes azimute plano e distância:287°55'3.18" e 5.88 m; até o vértice Pt5, de coordenadas N 8801957.93 m e E 749663.21 m; deste, segue confrontando com Lote 12, com os seguintes azimute plano e distância:18°54'52.30" e 18.08 m; até o vértice Pt0, de coordenadas N 8801975.03 m e E 749669.07 m, encerrando esta descrição. Todas as coordenadas aqui descritas estão georreferenciadas ao Sistema Geodésico Brasileiro, e encontram-se representadas no sistema UTM, referenciadas ao Meridiano Central -45, tendo como DATUM SIRGAS 2000 .Todos os azimutes e distâncias, área e perímetro foram calculados no plano de projeção UTM.</p>	
11	<p><b>PREFEITURA MUNICIPAL DE XIQUE-XIQUE CNPJ Nº 13.880.257/0001-27 EDIFÍCIO JOSÉ PEREGRINO - PRAÇA DOM MÁXIMO, 384 - CENTRO, XIQUE-XIQUE - BA, 47400-000</b></p>	<p><b>LOTE 11 (onze) do SETOR 02 (dois) da QUADRA 16 (dezesesseis),</b> localizado no Bairro Conjunto Habitacional Raul Teixeira Braga, Xique-Xique/BA, com as seguintes descrição, caracterização e confrontações: Inicia-se a descrição deste perímetro no vértice Pt0, de coordenadas N 8801965.76 m e E 749672.41 m, Datum SIRGAS 2000 com Meridiano Central -45, localizado a Rua Cinquenta e Sete, Bairro Conjunto Habitacional Raul Teixeira Braga, deste, segue confrontando com Lote 10, com os seguintes azimute plano e distância:111°38'47.68" e 14.71 m; até o vértice Pt1, de coordenadas N 8801960.34 m e E 749686.08 m; deste, segue confrontando com Transversal 03, com os seguintes azimute plano e distância:197°25'11.40" e 8.05 m; até o vértice Pt2, de coordenadas N 8801952.65 m e E 749683.67 m; deste,</p>	11/2021



PREFEITURA  
**XIQUE-XIQUE**  
TRABALHO SÉRIO, FUTURO CERTO.

SECRETARIA DA  
AÇÃO SOCIAL,  
TRABALHO E RENDA

		<p>segue confrontando com Rua Cinquenta e Sete, com os seguintes azimute plano e distância:286°43'54.39" e 15.17 m; até o vértice Pt3, de coordenadas N 8801957.02 m e E 749669.15 m; deste, segue confrontando com Lote 10, com os seguintes azimute plano e distância:20°29'26.75" e 9.33 m; até o vértice Pt0, de coordenadas N 8801965.76 m e E 749672.41 m, encerrando esta descrição. Todas as coordenadas aqui descritas estão georreferenciadas ao Sistema Geodésico Brasileiro, e encontram-se representadas no sistema UTM, referenciadas ao Meridiano Central -45, tendo como DATUM SIRGAS 2000 .Todos os azimutes e distâncias, área e perímetro foram calculados no plano de projeção UTM.</p>	
12	<p><b>PREFEITURA MUNICIPAL DE XIQUE-XIQUE CNPJ Nº 13.880.257/0001-27 EDIFÍCIO JOSÉ PEREGRINO - PRAÇA DOM MÁXIMO, 384 - CENTRO, XIQUE-XIQUE - BA, 47400-000</b></p>	<p><b>LOTE 12 (doze) do SETOR 02 (dois) da QUADRA 16 (dezesseis)</b>, localizado no Bairro Conjunto Habitacional Raul Teixeira Braga, Xique-Xique/BA, com as seguintes descrição, caracterização e confrontações: Inicia-se a descrição deste perímetro no vértice Pt0, de coordenadas N 8801976.41 m e E 749662.04 m, Datum SIRGAS 2000 com Meridiano Central -45, localizado a Rua Cinquenta e Sete, Bairro Conjunto Habitacional Raul Teixeira Braga, deste, segue confrontando com Lotes 05 e 06, com os seguintes azimute plano e distância:107°00'36.79" e 7.10 m; até o vértice Pt1, de coordenadas N 8801974.34 m e E 749668.83 m; deste, segue confrontando com Lote 10, com os seguintes azimute plano e distância:198°54'7.76" e 15.36 m; até o vértice Pt2, de coordenadas N 8801959.81 m e E 749663.85 m; deste, segue confrontando com Rua Cinquenta e Sete, com os seguintes azimute plano e</p>	12/2021



PREFEITURA  
**XIQUE-XIQUE**  
TRABALHO SÉRIO, FUTURO CERTO.

SECRETARIA DA  
AÇÃO SOCIAL,  
TRABALHO E RENDA

		<p>distância:290°26'32.55" e 7.14 m; até o vértice Pt3, de coordenadas N 8801962.30 m e E 749657.16 m; deste, segue confrontando com Lote 13, com os seguintes azimute plano e distância:19°04'24.81" e 14.93 m; até o vértice Pt0, de coordenadas N 8801976.41 m e E 749662.04 m, encerrando esta descrição. Todas as coordenadas aqui descritas estão georreferenciadas ao Sistema Geodésico Brasileiro, e encontram-se representadas no sistema UTM, referenciadas ao Meridiano Central -45, tendo como DATUM SIRGAS 2000 .Todos os azimutes e distâncias, área e perímetro foram calculados no plano de projeção UTM.</p>	
13	<p><b>PREFEITURA MUNICIPAL DE XIQUE-XIQUE CNPJ Nº 13.880.257/0001-27 EDIFÍCIO JOSÉ PEREGRINO - PRAÇA DOM MÁXIMO, 384 - CENTRO, XIQUE-XIQUE - BA, 47400-000</b></p>	<p><b>LOTE 13 (treze) do SETOR 02 (dois) da QUADRA 16 (dezesesseis),</b> localizado no Bairro Conjunto Habitacional Raul Teixeira Braga, Xique-Xique/BA, com as seguintes descrição, caracterização e confrontações: Inicia-se a descrição deste perímetro no vértice Pt0, de coordenadas N 8801978.64 m e E 749655.68 m, Datum SIRGAS 2000 com Meridiano Central -45, localizado a Rua Cinquenta e Sete, Bairro Conjunto Habitacional Raul Teixeira Braga, deste, segue confrontando com Lotes 04 e 05, com os seguintes azimute plano e distância:109°16'56.95" e 6.73 m; até o vértice Pt1, de coordenadas N 8801976.42 m e E 749662.03 m; deste, segue confrontando com Lote 12, com os seguintes azimute plano e distância:199°03'57.00" e 15.03 m; até o vértice Pt2, de coordenadas N 8801962.21 m e E 749657.12 m; deste, segue confrontando com Rua Cinquenta e Sete, com os seguintes azimute plano e distância:287°44'12.03" e 6.45 m; até o vértice Pt3, de coordenadas N</p>	13/2021



PREFEITURA  
**XIQUE-XIQUE**  
TRABALHO SÉRIO, FUTURO CERTO.

SECRETARIA DA  
**AÇÃO SOCIAL,  
TRABALHO E RENDA**

		<p>8801964.17 m e E 749650.97 m; deste, segue confrontando com Lote 14, com os seguintes azimute plano e distância:18°02'12.88" e 15.21 m; até o vértice Pt0, de coordenadas N 8801978.64 m e E 749655.68 m, encerrando esta descrição. Todas as coordenadas aqui descritas estão georreferenciadas ao Sistema Geodésico Brasileiro, e encontram-se representadas no sistema UTM, referenciadas ao Meridiano Central -45, tendo como DATUM SIRGAS 2000 .Todos os azimutes e distâncias, área e perímetro foram calculados no plano de projeção UTM.</p>	
14	<p><b>PREFEITURA MUNICIPAL DE XIQUE-XIQUE CNPJ Nº 13.880.257/0001-27 EDIFÍCIO JOSÉ PEREGRINO - PRAÇA DOM MÁXIMO, 384 - CENTRO, XIQUE-XIQUE - BA, 47400-000</b></p>	<p><b>LOTE 14 (quatorze) do SETOR 02 (dois) da QUADRA 16 (dezesesseis)</b>, localizado no Bairro Conjunto Habitacional Raul Teixeira Braga, Xique-Xique/BA, com as seguintes descrição, caracterização e confrontações:</p> <p>Inicia-se a descrição deste perímetro no vértice Pt0, de coordenadas N 8801980.97 m e E 749648.85 m, Datum SIRGAS 2000 com Meridiano Central -45, localizado a Rua Cinquenta e Sete, Bairro Conjunto Habitacional Raul Teixeira Braga, deste, segue confrontando com Lote 03, com os seguintes azimute plano e distância:108°52'19.32" e 4.21 m; até o vértice Pt1, de coordenadas N 8801979.60 m e E 749652.83 m; deste, segue confrontando com Lote 04, com os seguintes azimute plano e distância:108°42'30.10" e 3.01 m; até o vértice Pt2, de coordenadas N 8801978.64 m e E 749655.68 m; deste, segue confrontando com Lote 13, com os seguintes azimute plano e distância:198°02'22.85" e 15.12 m; até o vértice Pt3, de coordenadas N 8801964.27 m e E 749651.00 m; deste,</p>	14/2021



PREFEITURA  
**XIQUE-XIQUE**  
TRABALHO SÉRIO, FUTURO CERTO.

SECRETARIA DA  
AÇÃO SOCIAL,  
TRABALHO E RENDA

		<p>segue confrontando com Rua Cinquenta e Sete, com os seguintes azimute plano e distância:288°57'3.16" e 7.13 m; até o vértice Pt4, de coordenadas N 8801966.58 m e E 749644.25 m; deste, segue confrontando com Lote 15, com os seguintes azimute plano e distância:17°42'32.60" e 15.10 m; até o vértice Pt0, de coordenadas N 8801980.97 m e E 749648.85 m, encerrando esta descrição. Todas as coordenadas aqui descritas estão georreferenciadas ao Sistema Geodésico Brasileiro, e encontram-se representadas no sistema UTM, referenciadas ao Meridiano Central -45, tendo como DATUM SIRGAS 2000 .Todos os azimutes e distâncias, área e perímetro foram calculados no plano de projeção UTM.</p>	
15	<p><b>PREFEITURA MUNICIPAL DE XIQUE-XIQUE</b> CNPJ Nº 13.880.257/0001-27 <b>EDIFÍCIO JOSÉ PEREGRINO - PRAÇA DOM MÁXIMO, 384 - CENTRO, XIQUE-XIQUE - BA, 47400-000</b></p>	<p><b>LOTE 15 (quinze) do SETOR 02 (dois) da QUADRA 16 (dezesseis)</b>, localizado no Bairro Conjunto Habitacional Raul Teixeira Braga, Xique-Xique/BA, com as seguintes descrição, caracterização e confrontações: Inicia-se a descrição deste perímetro no vértice Pt0, de coordenadas N 8801982.62 m e E 749644.02 m, Datum SIRGAS 2000 com Meridiano Central -45, localizado a Rua Cinquenta e Sete, Bairro Conjunto Habitacional Raul Teixeira Braga, deste, segue confrontando com Lote 03, com os seguintes azimute plano e distância:108°52'17.69" e 5.11 m; até o vértice Pt1, de coordenadas N 8801980.97 m e E 749648.85 m; deste, segue confrontando com Lote 14, com os seguintes azimute plano e distância:197°42'39.63" e 15.16 m; até o vértice Pt2, de coordenadas N 8801966.53 m e E 749644.24 m; deste, segue confrontando com Rua Cinquenta e Sete, com os seguintes azimute plano e distância:291°40'48.23" e 0.58 m; até o vértice Pt3, de coordenadas N 8801966.74 m e E 749643.69 m; deste, segue confrontando com Rua Cinquenta e Sete, com os seguintes azimute plano e distância:196°16'19.34" e 2.32 m; até o</p>	15/2021





PREFEITURA  
**XIQUE-XIQUE**  
TRABALHO SÉRIO, FUTURO CERTO.

SECRETARIA DA  
AÇÃO SOCIAL,  
TRABALHO E RENDA

		<p>vértice Pt4, de coordenadas N 8801964.51 m e E 749643.04 m; deste, segue confrontando com Rua Cinquenta e Sete, com os seguintes azimute plano e distância: 289°30'3.11" e 4.35 m; até o vértice Pt5, de coordenadas N 8801965.97 m e E 749638.94 m; deste, segue confrontando com Lote 16, com os seguintes azimute plano e distância: 16°57'32.46" e 17.41 m; até o vértice Pt0, de coordenadas N 8801982.62 m e E 749644.02 m, encerrando esta descrição. Todas as coordenadas aqui descritas estão georreferenciadas ao Sistema Geodésico Brasileiro, e encontram-se representadas no sistema UTM, referenciadas ao Meridiano Central -45, tendo como DATUM SIRGAS 2000. Todos os azimutes e distâncias, área e perímetro foram calculados no plano de projeção UTM.</p>	
16	<p><b>PREFEITURA MUNICIPAL DE XIQUE-XIQUE</b> CNPJ Nº 13.880.257/0001-27 <b>EDIFÍCIO JOSÉ PEREGRINO - PRAÇA DOM MÁXIMO, 384 - CENTRO, XIQUE-XIQUE - BA, 47400-000</b></p>	<p><b>LOTE 16 (dezesseis)</b> do <b>SETOR 02 (dois)</b> da <b>QUADRA 16 (dezesseis)</b>, localizado no Bairro Conjunto Habitacional Raul Teixeira Braga, Xique-Xique/BA, com as seguintes descrição, caracterização e confrontações: Inicia-se a descrição deste perímetro no vértice Pt0, de coordenadas N 8801984.30 m e E 749639.09 m, Datum SIRGAS 2000 com Meridiano Central -45, localizado a Rua Cinquenta e Sete, Bairro Conjunto Habitacional Raul Teixeira Braga, deste, segue confrontando com Lote 03, com os seguintes azimute plano e distância: 108°52'16.19" e 5.21 m; até o vértice Pt1, de coordenadas N 8801982.62 m e E 749644.01 m; deste, segue confrontando com Lote 15, com os seguintes azimute plano e distância: 196°58'4.66" e 17.17 m; até o vértice Pt2, de coordenadas N 8801966.20 m e E 749639.00 m; deste, segue confrontando com Rua Cinquenta e Sete, com os seguintes azimute plano e distância: 285°17'40.19" e 4.92 m; até o vértice Pt3, de coordenadas N 8801967.49 m e E 749634.26 m; deste, segue confrontando com Lote 17, com os seguintes azimute plano e distância: 16°02'0.15" e 17.49 m; até o vértice Pt0, de coordenadas N 8801984.30 m e E 749639.09 m,</p>	16/2021



PREFEITURA  
**XIQUE-XIQUE**  
TRABALHO SÉRIO, FUTURO CERTO.

SECRETARIA DA  
AÇÃO SOCIAL,  
TRABALHO E RENDA

		encerrando esta descrição. Todas as coordenadas aqui descritas estão georreferenciadas ao Sistema Geodésico Brasileiro, e encontram-se representadas no sistema UTM, referenciadas ao Meridiano Central -45, tendo como DATUM SIRGAS 2000 .Todos os azimutes e distâncias, área e perímetro foram calculados no plano de projeção UTM.	
17	<b>PREFEITURA MUNICIPAL DE XIQUE-XIQUE CNPJ Nº 13.880.257/0001-27 EDIFÍCIO JOSÉ PEREGRINO - PRAÇA DOM MÁXIMO, 384 - CENTRO, XIQUE-XIQUE - BA, 47400-000</b>	<b>LOTE 17 (dezesete) do SETOR 02 (dois) da QUADRA 16 (dezesesseis)</b> , localizado no Bairro Conjunto Habitacional Raul Teixeira Braga, Xique-Xique/BA, com as seguintes descrição, caracterização e confrontações: Inicia-se a descrição deste perímetro no vértice Pt0, de coordenadas N 8801986.37 m e E 749632.91 m, Datum SIRGAS 2000 com Meridiano Central -45, localizado a Rua Cinquenta e Sete, Bairro Conjunto Habitacional Raul Teixeira Braga, deste, segue confrontando com Lote 02, com os seguintes azimute plano e distância:108°30'36.92" e 6.51 m; até o vértice Pt1, de coordenadas N 8801984.31 m e E 749639.08 m; deste, segue confrontando com Lote 16, com os seguintes azimute plano e distância:196°00'55.73" e 14.31 m; até o vértice Pt2, de coordenadas N 8801970.56 m e E 749635.13 m; deste, segue confrontando com Rua Cinquenta e Sete, com os seguintes azimute plano e distância:290°29'33.84" e 6.01 m; até o vértice Pt3, de coordenadas N 8801972.66 m e E 749629.50 m; deste, segue confrontando com Lote 18, com os seguintes azimute plano e distância:19°47'32.42" e 7.04 m; até o vértice Pt4, de coordenadas N 8801979.29 m e E 749631.89 m; deste, segue confrontando com Lote 18, com os seguintes azimute plano e	17/2021



PREFEITURA  
**XIQUE-XIQUE**  
TRABALHO SÉRIO, FUTURO CERTO.

SECRETARIA DA  
AÇÃO SOCIAL,  
TRABALHO E RENDA

		distância:284°56'26.41" e 1.25 m; até o vértice Pt5, de coordenadas N 8801979.61 m e E 749630.68 m; deste, segue confrontando com Lote 18, com os seguintes azimute plano e distância:18°13'59.27" e 7.12 m; até o vértice Pt0, de coordenadas N 8801986.37 m e E 749632.91 m, encerrando esta descrição. Todas as coordenadas aqui descritas estão georreferenciadas ao Sistema Geodésico Brasileiro, e encontram-se representadas no sistema UTM, referenciadas ao Meridiano Central -45, tendo como DATUM SIRGAS 2000 .Todos os azimutes e distâncias, área e perímetro foram calculados no plano de projeção UTM.	
18	<b>PREFEITURA MUNICIPAL DE XIQUE-XIQUE CNPJ Nº 13.880.257/0001-27 EDIFÍCIO JOSÉ PEREGRINO - PRAÇA DOM MÁXIMO, 384 - CENTRO, XIQUE-XIQUE - BA, 47400-000</b>	<b>LOTE 18 (dezoito) do SETOR 02 (dois) da QUADRA 16 (dezesseis),</b> localizado no Bairro Conjunto Habitacional Raul Teixeira Braga, Xique-Xique/BA, com as seguintes descrição, caracterização e confrontações: Inicia-se a descrição deste perímetro no vértice Pt0, de coordenadas N 8801989.54 m e E 749623.59 m, Datum SIRGAS 2000 com Meridiano Central -45, localizado a Rua Cinquenta e Sete, Bairro Conjunto Habitacional Raul Teixeira Braga, deste, segue confrontando com Lotes 01 e 02, com os seguintes azimute plano e distância:108°45'13.11" e 9.84 m; até o vértice Pt1, de coordenadas N 8801986.38 m e E 749632.91 m; deste, segue confrontando com Lote 17, com os seguintes azimute plano e distância:198°14'13.39" e 7.13 m; até o vértice Pt2, de coordenadas N 8801979.61 m e E 749630.68 m; deste, segue confrontando com Lote 17, com os seguintes azimute plano e distância:104°57'24.86" e 1.25 m; até o vértice Pt3, de coordenadas N 8801979.28 m e E 749631.88 m; deste, segue confrontando com Lote 17, com os seguintes azimute plano e distância:199°45'56.86" e 6.85 m; até o vértice Pt4, de coordenadas N 8801972.84 m e E 749629.56 m; deste, segue confrontando com Rua Cinquenta e Sete, com os seguintes azimute plano e distância:289°03'29.87" e 11.31 m; até o vértice Pt5, de coordenadas N 8801976.53 m e E 749618.87 m; deste, segue confrontando com Transversal 02, com os seguintes azimute plano e distância:19°55'54.41" e 13.84 m; até o vértice Pt0, de coordenadas N 8801989.54 m e E 749623.59 m, encerrando esta descrição. Todas as coordenadas aqui descritas estão	18/2021



PREFEITURA  
**XIQUE-XIQUE**  
TRABALHO SÉRIO, FUTURO CERTO.

SECRETARIA DA  
AÇÃO SOCIAL,  
TRABALHO E RENDA

		georreferenciadas ao Sistema Geodésico Brasileiro, e encontram-se representadas no sistema UTM, referenciadas ao Meridiano Central -45, tendo como DATUM SIRGAS 2000 .Todos os azimutes e distâncias, área e perímetro foram calculados no plano de projeção UTM.	

1. Os Beneficiários ficam cientificados que apenas poderão gozar das benesses e gratuidades da REURB-S caso cumpram os requisitos previstos na Lei Federal nº 13.465/17 e no Decreto Federal nº 9.310/2018.

Xique-Xique/BA, 27 de Agosto de 2021.

**REINALDO TEIXEIRA BRAGA FILHO**  
Prefeito Municipal  
Presidente da Comissão Municipal de Regularização Fundiária



**PREFEITURA  
XIQUE-XIQUE**  
TRABALHO SÉRIO, FUTURO CERTO.

SECRETARIA DA  
AÇÃO SOCIAL,  
TRABALHO E RENDA




Qualificação do Ocupante/Beneficiário (nome, nacionalidade, profissão, estado civil e endereço)	Identificação do lote específico regularizado	Título de Legitimação Fundiária
1 PREFEITURA MUNICIPAL DE XIQUE-XIQUE CNPJ Nº 13.880.257/0001-27 EDIFÍCIO JOSÉ PEREGRINO - PRAÇA DOM MÁXIMO, 384 - CENTRO, XIQUE-XIQUE - BA, 47400-000	<b>LOTE 01(um) do SETOR 02 (dois) da QUADRA 17 (dezesete)</b> , localizado no Bairro Conjunto Habitacional Raul Teixeira Braga, Xique-Xique/BA, com as seguintes descrição, caracterização e confrontações: Inicia-se a descrição deste perímetro no vértice Pt0, de coordenadas N 8801981.24 m e E 749701.72 m, Datum SIRGAS 2000 com Meridiano Central -45, localizado a Rua Cinquenta e Seis, Bairro Conjunto Habitacional Raul Teixeira Braga, deste, segue confrontando com Rua Cinquenta e Seis, com os seguintes azimute plano e distância: 109°45'39.85" e 5.45 m; até o vértice Pt1, de coordenadas N 8801979.40 m e E 749706.85 m; deste, segue confrontando com Lote 02, com os seguintes azimute plano e distância: 197°31'1.03" e 8.09 m; até o vértice Pt2, de coordenadas N 8801971.68 m e E 749704.42 m; deste, segue confrontando com Lote 27, com os seguintes azimute plano e distância: 286°25'52.05" e 5.43 m; até o vértice Pt3, de coordenadas N 8801973.22 m e E 749699.21 m; deste, segue confrontando com Transversal 02, com os seguintes azimute plano e distância: 17°21'1.16" e 8.41 m; até o vértice Pt0, de coordenadas N 8801981.24 m e E 749701.72 m, encerrando esta descrição. Todas as coordenadas aqui descritas estão georreferenciadas ao Sistema Geodésico Brasileiro, e encontram-se representadas no sistema UTM, referenciadas ao Meridiano Central -45, tendo como DATUM SIRGAS 2000. Todos os azimutes e distâncias, área e perímetro foram calculados no plano de projeção UTM.	01/2021
2 PREFEITURA MUNICIPAL DE XIQUE-XIQUE CNPJ Nº 13.880.257/0001-27 EDIFÍCIO JOSÉ PEREGRINO - PRAÇA DOM MÁXIMO, 384 - CENTRO, XIQUE-XIQUE - BA, 47400-000	<b>LOTE 02(dois) do SETOR 02 (dois) da QUADRA 17 (dezesete)</b> , localizado no Bairro Conjunto Habitacional Raul Teixeira Braga, Xique-Xique/BA, com as	02/2021



**PREFEITURA  
XIQUE-XIQUE**  
TRABALHO SÉRIO, FUTURO CERTO.

SECRETARIA DA  
AÇÃO SOCIAL,  
TRABALHO E RENDA



		<p>seguintes descrição, caracterização e confrontações: Inicia-se a descrição deste perímetro no vértice Pt0, de coordenadas N 8801979.62 m e E 749706.93 m, Datum SIRGAS 2000 com Meridiano Central - 45, localizado a Rua Cinquenta e Seis, Bairro Conjunto Habitacional Raul Teixeira Braga, deste, segue confrontando com Rua Cinquenta e Seis, com os seguintes azimute plano e distância: 107°09'40.20" e 5.36 m; até o vértice Pt1, de coordenadas N 8801978.04 m e E 749712.05 m; deste, segue confrontando com Lote 03, com os seguintes azimute plano e distância: 197°09'5.51" e 17.42 m; até o vértice Pt2, de coordenadas N 8801961.40 m e E 749706.91 m; deste, segue confrontando com Lote 26, com os seguintes azimute plano e distância: 288°30'10.98" e 5.48 m; até o vértice Pt3, de coordenadas N 8801963.13 m e E 749701.72 m; deste, segue confrontando com Lotes 27 e 01, com os seguintes azimute plano e distância: 17°32'11.10" e 17.29 m; até o vértice Pt0, de coordenadas N 8801979.62 m e E 749706.93 m, encerrando esta descrição. Todas as coordenadas aqui descritas estão georreferenciadas ao Sistema Geodésico Brasileiro, e encontram-se representadas no sistema UTM, referenciadas ao Meridiano Central -45, tendo como DATUM SIRGAS 2000. Todos os azimutes e distâncias, área e perímetro foram calculados no plano de projeção UTM.</p>	
3	<p><b>PREFEITURA MUNICIPAL DE XIQUE-XIQUE CNPJ Nº 13.880.257/0001-27 EDIFÍCIO JOSÉ PEREGRINO - PRAÇA DOM MÁXIMO, 384 - CENTRO, XIQUE-XIQUE - BA, 47400-000</b></p>	<p><b>LOTE 03(três) do SETOR 02 (dois) da QUADRA 17 (dezesete), localizado no Bairro Conjunto Habitacional Raul Teixeira Braga, Xique-Xique/BA, com as seguintes descrição, caracterização e confrontações:</b> Inicia-se a descrição deste</p>	03/2021



PREFEITURA  
**XIQUE-XIQUE**  
TRABALHO SÉRIO, FUTURO CERTO.

SECRETARIA DA  
AÇÃO SOCIAL,  
TRABALHO E RENDA



		<p>perímetro no vértice Pt0, de coordenadas N 8801977.82 m e E 749711.98 m, Datum SIRGAS 2000 com Meridiano Central -45, localizado a Rua Cinquenta e Seis, Bairro Conjunto Habitacional Raul Teixeira Braga, deste, segue confrontando com Rua Cinquenta e Seis, com os seguintes azimute plano e distância:107°10'54.42" e 8.31 m; até o vértice Pt1, de coordenadas N 8801975.36 m e E 749719.92 m; deste, segue confrontando com Lote 04, com os seguintes azimute plano e distância:198°24'55.01" e 16.97 m; até o vértice Pt2, de coordenadas N 8801959.26 m e E 749714.56 m; deste, segue confrontando com Lote 25, com os seguintes azimute plano e distância:285°31'21.78" e 7.92 m; até o vértice Pt3, de coordenadas N 8801961.38 m e E 749706.93 m; deste, segue confrontando com Lote 02, com os seguintes azimute plano e distância:17°06'5.74" e 17.19 m; até o vértice Pt0, de coordenadas N 8801977.82 m e E 749711.98 m, encerrando esta descrição. Todas as coordenadas aqui descritas estão georreferenciadas ao Sistema Geodésico Brasileiro, e encontram-se representadas no sistema UTM, referenciadas ao Meridiano Central -45, tendo como DATUM SIRGAS 2000 .Todos os azimutes e distâncias, área e perímetro foram calculados no plano de projeção UTM.</p>	
4	<p><b>PREFEITURA MUNICIPAL DE XIQUE-XIQUE</b> CNPJ Nº 13.880.257/0001-27 <b>EDIFÍCIO JOSÉ PEREGRINO - PRAÇA DOM MÁXIMO, 384 - CENTRO, XIQUE-XIQUE - BA, 47400-000</b></p>	<p><b>LOTE 4(quatro) do SETOR 02 (dois) da QUADRA 17 (dezesete)</b>, localizado no Bairro Conjunto Habitacional Raul Teixeira Braga, Xique-Xique/BA, com as seguintes descrição, caracterização e confrontações: Inicia-se a descrição deste perímetro no vértice Pt0, de coordenadas N 8801975.22 m e E 749719.88 m, Datum SIRGAS 2000 com Meridiano Central -45, localizado a Rua Cinquenta e Seis,</p>	04/2021



PREFEITURA  
**XIQUE-XIQUE**  
TRABALHO SÉRIO, FUTURO CERTO.

SECRETARIA DA  
AÇÃO SOCIAL,  
TRABALHO E RENDA



		<p>Bairro Conjunto Habitacional Raul Teixeira Braga, deste, segue confrontando com Rua Cinquenta e Seis, com os seguintes azimute plano e distância: 108°58'43.67" e 9.51 m; até o vértice Pt1, de coordenadas N 8801972.13 m e E 749728.87 m; deste, segue confrontando com Lote 05, com os seguintes azimute plano e distância: 199°51'12.11" e 16.15 m; até o vértice Pt2, de coordenadas N 8801956.94 m e E 749723.38 m; deste, segue confrontando com Lotes 23 e 24, com os seguintes azimute plano e distância: 284°42'19.94" e 9.12 m; até o vértice Pt3, de coordenadas N 8801959.26 m e E 749714.56 m; deste, segue confrontando com Lote 03, com os seguintes azimute plano e distância: 18°24'44.11" e 16.82 m; até o vértice Pt0, de coordenadas N 8801975.22 m e E 749719.88 m, encerrando esta descrição. Todas as coordenadas aqui descritas estão georreferenciadas ao Sistema Geodésico Brasileiro, e encontram-se representadas no sistema UTM, referenciadas ao Meridiano Central -45, tendo como DATUM SIRGAS 2000. Todos os azimutes e distâncias, área e perímetro foram calculados no plano de projeção UTM.</p>	
5	<p><b>PREFEITURA MUNICIPAL DE XIQUE-XIQUE</b> <b>CNPJ Nº 13.880.257/0001-27 EDIFÍCIO JOSÉ PEREGRINO - PRAÇA DOM MÁXIMO, 384 - CENTRO, XIQUE-XIQUE - BA, 47400-000</b></p>	<p><b>LOTE 05 (cinco) do SETOR 02 (dois) da QUADRA 17 (dezesete)</b>, localizado no Bairro Conjunto Habitacional Raul Teixeira Braga, Xique-Xique/BA, com as seguintes descrição, caracterização e confrontações: Inicia-se a descrição deste perímetro no vértice Pt0, de coordenadas N 8801974.57 m e E 749729.75 m, Datum SIRGAS 2000 com Meridiano Central -45, localizado a Rua Cinquenta e Seis, Bairro Conjunto Habitacional Raul Teixeira Braga, deste, segue confrontando</p>	05/2021





PREFEITURA  
**XIQUE-XIQUE**  
TRABALHO SÉRIO, FUTURO CERTO.

SECRETARIA DA  
AÇÃO SOCIAL,  
TRABALHO E RENDA



		<p>com Rua Cinquenta e Seis, com os seguintes azimute plano e distância:109°50'36.32" e 7.79 m; até o vértice Pt1, de coordenadas N 8801971.92 m e E 749737.09 m; deste, segue confrontando com Lote 06, com os seguintes azimute plano e distância:197°34'7.00" e 17.85 m; até o vértice Pt2, de coordenadas N 8801954.91 m e E 749731.70 m; deste, segue confrontando com Lote 23, com os seguintes azimute plano e distância:283°44'47.59" e 8.56 m; até o vértice Pt3, de coordenadas N 8801956.94 m e E 749723.39 m; deste, segue confrontando com Lote 04, com os seguintes azimute plano e distância:19°51'27.59" e 18.74 m; até o vértice Pt0, de coordenadas N 8801974.57 m e E 749729.75 m, encerrando esta descrição. Todas as coordenadas aqui descritas estão georreferenciadas ao Sistema Geodésico Brasileiro, e encontram-se representadas no sistema UTM, referenciadas ao Meridiano Central -45, tendo como DATUM SIRGAS 2000 .Todos os azimutes e distâncias, área e perímetro foram calculados no plano de projeção UTM.</p>	
6	<p><b>PREFEITURA MUNICIPAL DE XIQUE-XIQUE</b> CNPJ Nº 13.880.257/0001-27 <b>EDIFÍCIO JOSÉ PEREGRINO - PRAÇA DOM MÁXIMO, 384 - CENTRO, XIQUE-XIQUE - BA, 47400-000</b></p>	<p><b>LOTE SEIS(seis) do SETOR 02 (dois) da QUADRA 17 (dezessete)</b>, localizado no Bairro Conjunto Habitacional Raul Teixeira Braga, Xique-Xique/BA, com as seguintes descrição, caracterização e confrontações: Inicia-se a descrição deste perímetro no vértice Pt0, de coordenadas N 8801969.56 m e E 749736.34 m, Datum SIRGAS 2000 com Meridiano Central - 45, localizado a Rua Cinquenta e Seis, Bairro Conjunto Habitacional Raul Teixeira Braga, deste, segue confrontando com Rua Cinquenta e Seis, com os seguintes azimute plano e</p>	06/2021



**PREFEITURA  
XIQUE-XIQUE**  
TRABALHO SÉRIO, FUTURO CERTO.

SECRETARIA DA  
AÇÃO SOCIAL,  
TRABALHO E RENDA



		<p>distância:107°07'16.94" e 8.16 m; até o vértice Pt1, de coordenadas N 8801967.16 m e E 749744.14 m; deste, segue confrontando com Lote 07, com os seguintes azimute plano e distância:198°46'17.08" e 15.10 m; até o vértice Pt2, de coordenadas N 8801952.87 m e E 749739.28 m; deste, segue confrontando com Lote 22, com os seguintes azimute plano e distância:285°07'55.99" e 7.84 m; até o vértice Pt3, de coordenadas N 8801954.91 m e E 749731.71 m; deste, segue confrontando com Lote 05, com os seguintes azimute plano e distância:17°33'4.18" e 15.36 m; até o vértice Pt0, de coordenadas N 8801969.56 m e E 749736.34 m, encerrando esta descrição. Todas as coordenadas aqui descritas estão georreferenciadas ao Sistema Geodésico Brasileiro, e encontram-se representadas no sistema UTM, referenciadas ao Meridiano Central -45, tendo como DATUM SIRGAS 2000. Todos os azimutes e distâncias, área e perímetro foram calculados no plano de projeção UTM.</p>	
7	<p><b>PREFEITURA MUNICIPAL DE XIQUE-XIQUE CNPJ Nº 13.880.257/0001-27 EDIFÍCIO JOSÉ PEREGRINO - PRAÇA DOM MÁXIMO, 384 - CENTRO, XIQUE-XIQUE - BA, 47400-000</b></p>	<p><b>LOTE 07(sete) do SETOR 02 (dois) da QUADRA 17 (dezesete)</b>, localizado no Bairro Conjunto Habitacional Raul Teixeira Braga, Xique-Xique/BA, com as seguintes descrição, caracterização e confrontações: Inicia-se a descrição deste perímetro no vértice Pt0, de coordenadas N 8801967.05 m e E 749744.10 m, Datum SIRGAS 2000 com Meridiano Central -45, localizado a Rua Cinquenta e Seis, Bairro Conjunto Habitacional Raul Teixeira Braga, deste, segue confrontando com Rua Cinquenta e Seis, com os seguintes azimute plano e distância:107°29'47.20" e 8.05 m; até o</p>	07/2021



PREFEITURA  
**XIQUE-XIQUE**  
TRABALHO SÉRIO, FUTURO CERTO.

SECRETARIA DA  
AÇÃO SOCIAL,  
TRABALHO E RENDA



		<p>vértice Pt1, de coordenadas N 8801964.63 m e E 749751.78 m; deste, segue confrontando com Lote 08, com os seguintes azimute plano e distância: 197°07'43.21" e 14.77 m; até o vértice Pt2, de coordenadas N 8801950.52 m e E 749747.43 m; deste, segue confrontando com Lotes 20 e 21, com os seguintes azimute plano e distância: 286°05'3.06" e 8.48 m; até o vértice Pt3, de coordenadas N 8801952.86 m e E 749739.29 m; deste, segue confrontando com Lote 06, com os seguintes azimute plano e distância: 18°45'7.18" e 14.98 m; até o vértice Pt0, de coordenadas N 8801967.05 m e E 749744.10 m, encerrando esta descrição. Todas as coordenadas aqui descritas estão georreferenciadas ao Sistema Geodésico Brasileiro, e encontram-se representadas no sistema UTM, referenciadas ao Meridiano Central -45, tendo como DATUM SIRGAS 2000. Todos os azimutes e distâncias, área e perímetro foram calculados no plano de projeção UTM.</p>	
8	<p><b>PREFEITURA MUNICIPAL DE XIQUE-XIQUE</b> <b>CNPJ Nº 13.880.257/0001-27 EDIFÍCIO JOSÉ PEREGRINO - PRAÇA DOM MÁXIMO, 384 - CENTRO, XIQUE-XIQUE - BA, 47400-000</b></p>	<p><b>LOTE 08(oito) do SETOR 02 (dois) da QUADRA 17 (dezesete)</b>, localizado no Bairro Conjunto Habitacional Raul Teixeira Braga, Xique-Xique/BA, com as seguintes descrição, caracterização e confrontações: Inicia-se a descrição deste perímetro no vértice Pt0, de coordenadas N 8801964.63 m e E 749751.79 m, Datum SIRGAS 2000 com Meridiano Central -45, localizado a Rua Cinquenta e Seis, Bairro Conjunto Habitacional Raul Teixeira Braga, deste, segue confrontando com Rua Cinquenta e Seis, com os seguintes azimute plano e distância: 108°53'55.44" e 8.18 m; até o vértice Pt1, de coordenadas N 8801961.98 m e E 749759.53 m; deste, segue confrontando com Lote 09, com os seguintes azimute plano e</p>	08/2021



**PREFEITURA  
XIQUE-XIQUE**  
TRABALHO SÉRIO, FUTURO CERTO.

SECRETARIA DA  
AÇÃO SOCIAL,  
TRABALHO E RENDA



		<p>distância:198°30'36.41" e 14.63 m; até o vértice Pt2, de coordenadas N 8801948.10 m e E 749754.88 m; deste, segue confrontando com Lote 19, com os seguintes azimute plano e distância:287°56'45.11" e 7.82 m; até o vértice Pt3, de coordenadas N 8801950.51 m e E 749747.44 m; deste, segue confrontando com Lote 07, com os seguintes azimute plano e distância:17°06'39.02" e 14.77 m; até o vértice Pt0, de coordenadas N 8801964.63 m e E 749751.79 m, encerrando esta descrição. Todas as coordenadas aqui descritas estão georreferenciadas ao Sistema Geodésico Brasileiro, e encontram-se representadas no sistema UTM, referenciadas ao Meridiano Central -45, tendo como DATUM SIRGAS 2000 .Todos os azimutes e distâncias, área e perímetro foram calculados no plano de projeção UTM.</p>	
9	<p><b>PREFEITURA MUNICIPAL DE XIQUE-XIQUE CNPJ Nº 13.880.257/0001-27 EDIFÍCIO JOSÉ PEREGRINO - PRAÇA DOM MÁXIMO, 384 - CENTRO, XIQUE-XIQUE - BA, 47400-000</b></p>	<p><b>LOTE 09(nove) do SETOR 02(dois) da QUADRA 17 (dezesete)</b>, localizado no Bairro Conjunto Habitacional Raul Teixeira Braga, Xique-Xique/BA, com as seguintes descrição, caracterização e confrontações: Inicia-se a descrição deste perímetro no vértice Pt0, de coordenadas N 8801961.96 m e E 749759.53 m, Datum SIRGAS 2000 com Meridiano Central - 45, localizado a Rua Cinquenta e Seis, Bairro Conjunto Habitacional Raul Teixeira Braga, deste, segue confrontando com Rua Cinquenta e Seis, com os seguintes azimute plano e distância:106°02'8.73" e 2.18 m; até o vértice Pt1, de coordenadas N 8801961.35 m e E 749761.62 m; deste, segue confrontando com Rua Cinquenta e Seis, com os seguintes azimute plano e distância:19°31'21.39" e 2.11 m; até o vértice Pt2, de coordenadas N 8801963.34</p>	09/2021



**PREFEITURA  
XIQUE-XIQUE**  
TRABALHO SÉRIO, FUTURO CERTO.

SECRETARIA DA  
AÇÃO SOCIAL,  
TRABALHO E RENDA



		<p>m e E 749762.33 m; deste, segue confrontando com Rua Cinquenta e Seis, com os seguintes azimute plano e distância:109°14'44.90" e 5.47 m; até o vértice Pt3, de coordenadas N 8801961.54 m e E 749767.50 m; deste, segue confrontando com Lote 10, com os seguintes azimute plano e distância:197°11'24.78" e 17.04 m; até o vértice Pt4, de coordenadas N 8801945.26 m e E 749762.46 m; deste, segue confrontando com Lote 18, com os seguintes azimute plano e distância:290°32'21.93" e 8.08 m; até o vértice Pt5, de coordenadas N 8801948.10 m e E 749754.89 m; deste, segue confrontando com Lote 08, com os seguintes azimute plano e distância:18°29'28.96" e 14.61 m; até o vértice Pt0, de coordenadas N 8801961.96 m e E 749759.53 m, encerrando esta descrição. Todas as coordenadas aqui descritas estão georreferenciadas ao Sistema Geodésico Brasileiro, e encontram-se representadas no sistema UTM, referenciadas ao Meridiano Central -45, tendo como DATUM SIRGAS 2000 .Todos os azimutes e distâncias, área e perímetro foram calculados no plano de projeção UTM.</p>	
<p><b>10</b></p>	<p><b>PREFEITURA MUNICIPAL DE XIQUE-XIQUE CNPJ Nº 13.880.257/0001-27 EDIFÍCIO JOSÉ PEREGRINO - PRAÇA DOM MÁXIMO, 384 - CENTRO, XIQUE-XIQUE - BA, 47400-000</b></p>	<p><b>LOTE 10(dez) do SETOR 02 (dois) da QUADRA 17 (dezesete)</b>, localizado no Bairro Conjunto Habitacional Raul Teixeira Braga, Xique-Xique/BA, com as seguintes descrição, caracterização e confrontações: Inicia-se a descrição deste perímetro no vértice Pt0, de coordenadas N 8801959.91 m e E 749767.00 m, Datum SIRGAS 2000 com Meridiano Central -45, localizado a Rua Cinquenta e Seis, Bairro Conjunto Habitacional Raul Teixeira Braga, Código INCRA ; deste, segue confrontando com Rua Cinquenta e Seis, com os seguintes azimute plano e distância:107°26'33.60" e 7.90 m; até o vértice Pt1, de coordenadas N 8801957.54 m e E 749774.54 m; deste, segue confrontando com Lote 11, com os seguintes azimute plano e distância:196°46'5.99" e 15.37 m; até o vértice Pt2, de coordenadas N 8801942.82 m e E 749770.10 m; deste, segue confrontando com Lote 17, com os seguintes azimute plano e</p>	<p>10/2021</p>



**PREFEITURA  
XIQUE-XIQUE**  
TRABALHO SÉRIO, FUTURO CERTO.

SECRETARIA DA  
AÇÃO SOCIAL,  
TRABALHO E RENDA



		<p>distância:287°42'20.59" e 8.01 m; até o vértice Pt3, de coordenadas N 8801945.26 m e E 749762.47 m; deste, segue confrontando com Lote 09, com os seguintes azimute plano e distância:17°11'39.53" e 15.33 m; até o vértice Pt0, de coordenadas N 8801959.91 m e E 749767.00 m, encerrando esta descrição. Todas as coordenadas aqui descritas estão georreferenciadas ao Sistema Geodésico Brasileiro, e encontram-se representadas no sistema UTM, referenciadas ao Meridiano Central -45, tendo como DATUM SIRGAS 2000 .Todos os azimutes e distâncias, área e perímetro foram calculados no plano de projeção UTM.</p>	
<p>11</p>	<p><b>PREFEITURA MUNICIPAL DE XIQUE-XIQUE CNPJ Nº 13.880.257/0001-27 EDIFÍCIO JOSÉ PEREGRINO - PRAÇA DOM MÁXIMO, 384 - CENTRO, XIQUE-XIQUE - BA, 47400-000</b></p>	<p><b>LOTE 11 (onze) do SETOR 02 (dois) da QUADRA 17 (dezesete)</b>, localizado no Bairro Conjunto Habitacional Raul Teixeira Braga, Xique-Xique/BA, com as seguintes descrição, caracterização e confrontações: Inicia-se a descrição deste perímetro no vértice Pt0, de coordenadas N 8801957.07 m e E 749774.41 m, Datum SIRGAS 2000 com Meridiano Central -45, localizado a Rua Cinquenta e Seis, Bairro Conjunto Habitacional Raul Teixeira Braga, deste, segue confrontando com Rua Cinquenta e Seis, com os seguintes azimute plano e distância:107°42'55.52" e 12.98 m; até o vértice Pt1, de coordenadas N 8801953.12 m e E 749786.77 m; deste, segue confrontando com Lote 12, com os seguintes azimute plano e distância:197°46'5.24" e 14.96 m; até o vértice Pt2, de coordenadas N 8801938.87 m e E 749782.21 m; deste, segue confrontando com Lote 16, com os seguintes azimute plano e distância:288°54'44.18" e 4.52 m; até o vértice Pt3, de coordenadas N 8801940.33</p>	<p>11/2021</p>



PREFEITURA  
**XIQUE-XIQUE**  
TRABALHO SÉRIO, FUTURO CERTO.

SECRETARIA DA  
AÇÃO SOCIAL,  
TRABALHO E RENDA



		<p>m e E 749777.93 m; deste, segue confrontando com Lote 17, com os seguintes azimute plano e distância: 287°38'9.59" e 8.21 m; até o vértice Pt4, de coordenadas N 8801942.82 m e E 749770.11 m; deste, segue confrontando com Lote 10, com os seguintes azimute plano e distância: 16°47'38.96" e 14.88 m; até o vértice Pt0, de coordenadas N 8801957.07 m e E 749774.41 m, encerrando esta descrição. Todas as coordenadas aqui descritas estão georreferenciadas ao Sistema Geodésico Brasileiro, e encontram-se representadas no sistema UTM, referenciadas ao Meridiano Central -45, tendo como DATUM SIRGAS 2000. Todos os azimutes e distâncias, área e perímetro foram calculados no plano de projeção UTM.</p>	
<p>12</p>	<p><b>PREFEITURA MUNICIPAL DE XIQUE-XIQUE</b> CNPJ Nº 13.880.257/0001-27 <b>EDIFÍCIO JOSÉ PEREGRINO - PRAÇA DOM MÁXIMO, 384 - CENTRO, XIQUE-XIQUE - BA, 47400-000</b></p>	<p><b>LOTE12(doze) do SETOR 02 (dois) da QUADRA 17 (dezesete)</b>, localizado no Bairro Conjunto Habitacional Raul Teixeira Braga, Xique-Xique/BA, com as seguintes descrição, caracterização e confrontações: Inicia-se a descrição deste perímetro no vértice Pt0, de coordenadas N 8801953.46 m e E 749786.89 m, Datum SIRGAS 2000 com Meridiano Central -45, localizado a Rua Cinquenta e Seis, Bairro Conjunto Habitacional Raul Teixeira Braga, deste, segue confrontando com Rua Cinquenta e Seis, com os seguintes azimute plano e distância: 108°17'49.98" e 3.94 m; até o vértice Pt1, de coordenadas N 8801952.22 m e E 749790.63 m; deste, segue confrontando com Lote 13, com os seguintes azimute plano e distância: 197°55'6.71" e 15.35 m; até o vértice Pt2, de coordenadas N 8801937.62 m e E 749785.90 m; deste, segue confrontando com Lote 16, com os seguintes azimute plano e distância: 288°41'47.87" e 3.90 m; até o vértice Pt3, de coordenadas N 8801938.87 m e E 749782.21 m; deste, segue confrontando com Lote 11, com os</p>	<p>12/2021</p>



PREFEITURA  
**XIQUE-XIQUE**  
TRABALHO SÉRIO, FUTURO CERTO.

SECRETARIA DA  
AÇÃO SOCIAL,  
TRABALHO E RENDA



		<p>seguintes azimute plano e distância: 17°46'50.20" e 15.32 m; até o vértice Pt0, de coordenadas N 8801953.46 m e E 749786.89 m, encerrando esta descrição. Todas as coordenadas aqui descritas estão georreferenciadas ao Sistema Geodésico Brasileiro, e encontram-se representadas no sistema UTM, referenciadas ao Meridiano Central -45, tendo como DATUM SIRGAS 2000. Todos os azimutes e distâncias, área e perímetro foram calculados no plano de projeção UTM.</p>	
13	<p><b>PREFEITURA MUNICIPAL DE XIQUE-XIQUE</b> <b>CNPJ Nº 13.880.257/0001-27 EDIFÍCIO JOSÉ PEREGRINO - PRAÇA DOM MÁXIMO, 384 - CENTRO, XIQUE-XIQUE - BA, 47400-000</b></p>	<p><b>LOTE 13(treze) do SETOR 02 (dois) da QUADRA 17 (dezesete)</b>, localizado no Bairro Conjunto Habitacional Raul Teixeira Braga, Xique-Xique/BA, com as seguintes descrição, caracterização e confrontações: Inicia-se a descrição deste perímetro no vértice Pt0, de coordenadas N 8801952.22 m e E 749790.63 m, Datum SIRGAS 2000 com Meridiano Central -45, localizado a Rua Cinquenta e Seis, Bairro Conjunto Habitacional Raul Teixeira Braga, deste, segue confrontando com Rua Cinquenta e Seis, com os seguintes azimute plano e distância: 106°49'11.93" e 4.90 m; até o vértice Pt1, de coordenadas N 8801950.80 m e E 749795.32 m; deste, segue confrontando com Lote 14, com os seguintes azimute plano e distância: 195°45'31.37" e 16.27 m; até o vértice Pt2, de coordenadas N 8801935.14 m e E 749790.90 m; deste, segue confrontando com Lote 15, com os seguintes azimute plano e distância: 287°24'35.77" e 5.51 m; até o vértice Pt3, de coordenadas N 8801936.79 m e E 749785.64 m; deste, segue confrontando com Lote 12, com os seguintes azimute plano e distância: 17°55'19.32" e 16.21 m; até o vértice Pt0, de coordenadas N 8801952.22</p>	13/2021





PREFEITURA  
**XIQUE-XIQUE**  
TRABALHO SÉRIO, FUTURO CERTO.

SECRETARIA DA  
AÇÃO SOCIAL,  
TRABALHO E RENDA



14	<p><b>DJALMA DOS SANTOS SOUZA</b>, brasileiro, solteiro, maior, servente, RG nº 13.078.640-31 SSP/BA, CPF/MF nº 049.261.655-89; Filiação: Nome da Mãe: Maria dos Santos Souza Nome do Pai: ----- Endereço: residente e domiciliada na Rua 56, nº 230, Bairro Conjunto Habitacional Raul Teixeira Braga, Xique-Xique Bahia /BA.</p>	<p>m e E 749790.63 m, encerrando esta descrição. Todas as coordenadas aqui descritas estão georreferenciadas ao Sistema Geodésico Brasileiro, e encontram-se representadas no sistema UTM, referenciadas ao Meridiano Central -45, tendo como DATUM SIRGAS 2000 .Todos os azimutes e distâncias, área e perímetro foram calculados no plano de projeção UTM.</p> <p><b>LOTE 14(quatorze) do SETOR 02 (dois) da QUADRA 17 (dezesete)</b>, localizado no Bairro Conjunto Habitacional Raul Teixeira Braga, Xique-Xique/BA, com as seguintes descrição, caracterização e confrontações: Inicia-se a descrição deste perímetro no vértice Pt0, de coordenadas N 8801950.80 m e E 749795.32 m, Datum SIRGAS 2000 com Meridiano Central -45, localizado a Rua Cinquenta e Seis, Bairro Conjunto Habitacional Raul Teixeira Braga, deste, segue confrontando com Rua Cinquenta e Seis, com os seguintes azimute plano e distância:109°20'33.49" e 4.37 m; até o vértice Pt1, de coordenadas N 8801949.35 m e E 749799.45 m; deste, segue confrontando com Transversal 03, com os seguintes azimute plano e distância:197°26'13.74" e 16.11 m; até o vértice Pt2, de coordenadas N 8801933.98 m e E 749794.62 m; deste, segue confrontando com Lote 15, com os seguintes azimute plano e distância:287°20'47.18" e 3.90 m; até o vértice Pt3, de coordenadas N 8801935.14 m e E 749790.90 m; deste, segue confrontando com Lote 13, com os seguintes azimute plano e distância:15°45'58.96" e 16.27 m; até o vértice Pt0, de coordenadas N 8801950.80 m e E 749795.32 m, encerrando esta descrição. Todas as coordenadas aqui descritas estão georreferenciadas ao</p>	14/2021
----	--	--	---------



PREFEITURA  
**XIQUE-XIQUE**  
TRABALHO SÉRIO, FUTURO CERTO.

SECRETARIA DA  
AÇÃO SOCIAL,  
TRABALHO E RENDA



15	<p><b>ANA ANGÉLICA FERREIRA SILVA</b>, brasileira, solteira, maior, aposentada, RG nº 03.979.159-93 SSP/BA, CPF/MF nº 519.797.215-72; Filiação: Nome da Mãe: Arlinda Ferreira da Silva Nome do Pai: João Luiz da Silva. Endereço: residente e domiciliada na Rua 57, nº 225, Bairro Conjunto Habitacional Raul Teixeira Braga, Xique-Xique Bahia /BA.</p>	<p>Sistema Geodésico Brasileiro, e encontram-se representadas no sistema UTM, referenciadas ao Meridiano Central -45, tendo como DATUM SIRGAS 2000 .Todos os azimutes e distâncias, área e perímetro foram calculados no plano de projeção UTM.</p> <p><b>LOTE 15(quinze) do SETOR 02 (dois) da QUADRA 17 (dezessete)</b>, localizado no Bairro Conjunto Habitacional Raul Teixeira Braga, Xique-Xique/BA, com as seguintes descrição, caracterização e confrontações: Inicia-se a descrição deste perímetro no vértice Pt0, de coordenadas N 8801936.79 m e E 749785.64 m, Datum SIRGAS 2000 com Meridiano Central -45, localizado a Rua Cinquenta e Sete, Bairro Conjunto Habitacional Raul Teixeira Braga, deste, segue confrontando com Lotes 13 e 14, com os seguintes azimute plano e distância:107°26'11.90" e 9.41 m; até o vértice Pt1, de coordenadas N 8801933.97 m e E 749794.62 m; deste, segue confrontando com Transversal 03, com os seguintes azimute plano e distância:196°51'8.04" e 17.08 m; até o vértice Pt2, de coordenadas N 8801917.63 m e E 749789.67 m; deste, segue confrontando com Rua Cinquenta e Sete, com os seguintes azimute plano e distância:288°18'57.92" e 9.64 m; até o vértice Pt3, de coordenadas N 8801920.66 m e E 749780.52 m; deste, segue confrontando com Lote 16, com os seguintes azimute plano e distância:17°37'25.33" e 16.93 m; até</p>	15/2021
----	---	---	---------



PREFEITURA  
**XIQUE-XIQUE**  
TRABALHO SÉRIO, FUTURO CERTO.

SECRETARIA DA  
AÇÃO SOCIAL,  
TRABALHO E RENDA



16	<p><b>PREFEITURA MUNICIPAL DE XIQUE-XIQUE</b> <b>CNPJ Nº 13.880.257/0001-27 EDIFÍCIO JOSÉ</b> <b>PEREGRINO - PRAÇA DOM MÁXIMO, 384 -</b> <b>CENTRO, XIQUE-XIQUE - BA, 47400-000</b></p>	<p>o vértice Pt0, de coordenadas N 8801936.79 m e E 749785.64 m, encerrando esta descrição. Todas as coordenadas aqui descritas estão georreferenciadas ao Sistema Geodésico Brasileiro, e encontram-se representadas no sistema UTM, referenciadas ao Meridiano Central - 45, tendo como DATUM SIRGAS 2000 .Todos os azimutes e distâncias, área e perímetro foram calculados no plano de projeção UTM.</p> <p><b>LOTE 16 (dezesseis) do SETOR 02 (dois) da QUADRA 17 (dezessete),</b> localizado no Bairro Conjunto Habitacional Raul Teixeira Braga, Xique-Xique/BA, com as seguintes descrição, caracterização e confrontações: Inicia-se a descrição deste perímetro no vértice Pt0, de coordenadas N 8801940.32 m e E 749777.94 m, Datum SIRGAS 2000 com Meridiano Central -45, localizado a Rua Cinquenta e Sete, Bairro Conjunto Habitacional Raul Teixeira Braga, deste, segue confrontando com Lote 11, com os seguintes azimute plano e distância:108°44'50.43" e 4.51 m; até o vértice Pt1, de coordenadas N 8801938.87 m e E 749782.21 m; deste, segue confrontando com Lote 12, com os seguintes azimute plano e distância:108°41'2.71" e 3.90 m; até o vértice Pt2, de coordenadas N 8801937.62 m e E 749785.90 m; deste, segue confrontando com Lote 15, com os seguintes azimute plano e distância:197°39'24.02" e 17.79 m; até o vértice Pt3, de coordenadas N 8801920.66 m e E 749780.51 m; deste, segue confrontando com Rua Cinquenta e Sete, com os seguintes azimute plano e distância:289°17'35.26" e 8.47 m; até o vértice Pt4, de coordenadas N 8801923.46 m e E 749772.51 m; deste, segue confrontando com Lote 17, com os seguintes azimute plano e distância:17°50'50.02" e 17.71 m; até o vértice Pt0, de coordenadas N 8801940.32 m e E 749777.94 m, encerrando esta descrição. Todas as coordenadas aqui</p>	16/2021
----	---	--	---------



PREFEITURA  
**XIQUE-XIQUE**  
TRABALHO SÉRIO, FUTURO CERTO.

SECRETARIA DA  
AÇÃO SOCIAL,  
TRABALHO E RENDA



17	<p><b>PREFEITURA MUNICIPAL DE XIQUE-XIQUE</b> <b>CNPJ Nº 13.880.257/0001-27 EDIFÍCIO JOSÉ PEREGRINO - PRAÇA DOM MÁXIMO, 384 - CENTRO, XIQUE-XIQUE - BA, 47400-000</b></p>	<p>descritas estão georreferenciadas ao Sistema Geodésico Brasileiro, e encontram-se representadas no sistema UTM, referenciadas ao Meridiano Central -45, tendo como DATUM SIRGAS 2000 .Todos os azimutes e distâncias, área e perímetro foram calculados no plano de projeção UTM.</p> <p><b>LOTE 17(dezessete) do SETOR 02 (dois) da QUADRA 17 (dezessete),</b> localizado no Bairro Conjunto Habitacional Raul Teixeira Braga, Xique-Xique/BA, com as seguintes descrição, caracterização e confrontações: Inicia-se a descrição deste perímetro no vértice Pt0, de coordenadas N 8801945.30 m e E 749762.31 m, Datum SIRGAS 2000 com Meridiano Central -45, localizado a Rua Cinquenta e Sete, Bairro Conjunto Habitacional Raul Teixeira Braga, deste, segue confrontando com Lotes 10 e 11, com os seguintes azimute plano e distância:107°41'46.57" e 16.39 m; até o vértice Pt1, de coordenadas N 8801940.32 m e E 749777.93 m; deste, segue confrontando com Lote 16, com os seguintes azimute plano e distância:197°49'8.94" e 17.70 m; até o vértice Pt2, de coordenadas N 8801923.46 m e E 749772.51 m; deste, segue confrontando com Rua Cinquenta e Sete, com os seguintes azimute plano e distância:287°19'51.42" e 16.14 m; até o vértice Pt3, de coordenadas N 8801928.27 m e E 749757.10 m; deste, segue confrontando com Lote 18, com os seguintes azimute plano e distância:17°00'55.63" e 17.81 m; até o vértice Pt0, de coordenadas N 8801945.30 m e E 749762.31 m, encerrando esta descrição. Todas as coordenadas aqui descritas estão georreferenciadas ao Sistema Geodésico Brasileiro, e encontram-se representadas no sistema UTM, referenciadas ao Meridiano Central -45, tendo como DATUM SIRGAS 2000 .Todos os azimutes e distâncias, área e perímetro foram calculados no plano de projeção UTM.</p>	17/2021
----	---	---	---------



PREFEITURA  
**XIQUE-XIQUE**  
TRABALHO SÉRIO, FUTURO CERTO.

SECRETARIA DA  
AÇÃO SOCIAL,  
TRABALHO E RENDA



18	<p><b>PREFEITURA MUNICIPAL DE XIQUE-XIQUE CNPJ Nº 13.880.257/0001-27 EDIFÍCIO JOSÉ PEREGRINO - PRAÇA DOM MÁXIMO, 384 - CENTRO, XIQUE-XIQUE - BA, 47400-000</b></p>	<p><b>LOTE 18(dezoito) do SETOR 02 (dois) da QUADRA 17 (dezesete)</b>, localizado no Bairro Conjunto Habitacional Raul Teixeira Braga, Xique-Xique/BA, com as seguintes descrição, caracterização e confrontações: Inicia-se a descrição deste perímetro no vértice Pt0, de coordenadas N 8801948.11 m e E 749754.80 m, Datum SIRGAS 2000 com Meridiano Central - 45, localizado a Rua Cinquenta e Sete, Bairro Conjunto Habitacional Raul Teixeira Braga, deste, segue confrontando com Lote 09, com os seguintes azimute plano e distância:110°30'13.29" e 8.01 m; até o vértice Pt1, de coordenadas N 8801945.31 m e E 749762.29 m; deste, segue confrontando com Lote 17, com os seguintes azimute plano e distância:196°58'17.10" e 19.42 m; até o vértice Pt2, de coordenadas N 8801926.73 m e E 749756.63 m; deste, segue confrontando com Rua Cinquenta e Sete, com os seguintes azimute plano e distância:287°08'1.99" e 8.50 m; até o vértice Pt3, de coordenadas N 8801929.24 m e E 749748.50 m; deste, segue confrontando com Lote 19, com os seguintes azimute plano e distância:18°26'28.98" e 19.90 m; até o vértice Pt0, de coordenadas N 8801948.11 m e E 749754.80 m, encerrando esta descrição. Todas as coordenadas aqui descritas estão georreferenciadas ao Sistema Geodésico Brasileiro, e encontram-se representadas no sistema UTM, referenciadas ao Meridiano Central -45, tendo como DATUM SIRGAS 2000 .Todos os azimutes e distâncias, área e perímetro foram calculados no plano de projeção UTM.</p>	18/2021
----	--	--	---------



PREFEITURA  
**XIQUE-XIQUE**  
TRABALHO SÉRIO, FUTURO CERTO.

SECRETARIA DA  
AÇÃO SOCIAL,  
TRABALHO E RENDA



19	<p><b>PREFEITURA MUNICIPAL DE XIQUE-XIQUE CNPJ Nº 13.880.257/0001-27 EDIFÍCIO JOSÉ PEREGRINO - PRAÇA DOM MÁXIMO, 384 - CENTRO, XIQUE-XIQUE - BA, 47400-000</b></p>	<p><b>LOTE 19(dezenove) do SETOR 02 (dois) da QUADRA 17 (dezessete),</b> localizado no Bairro Conjunto Habitacional Raul Teixeira Braga, Xique- Xique/BA, com as seguintes descrição, caracterização e confrontações: Inicia-se a descrição deste perímetro no vértice Pt0, de coordenadas N 8801950.51 m e E 749747.44 m, Datum SIRGAS 2000 com Meridiano Central -45, localizado a Rua Cinquenta e Sete, Bairro Conjunto Habitacional Raul Teixeira Braga, deste, segue confrontando com Lote 08, com os seguintes azimute plano e distância:108°02'26.75" e 7.72 m; até o vértice Pt1, de coordenadas N 8801948.12 m e E 749754.78 m; deste, segue confrontando com Lote 18, com os seguintes azimute plano e distância:198°23'59.81" e 19.61 m; até o vértice Pt2, de coordenadas N 8801929.51 m e E 749748.59 m; deste, segue confrontando com Rua Cinquenta e Sete, com os seguintes azimute plano e distância:287°26'20.42" e 7.27 m; até o vértice Pt3, de coordenadas N 8801931.69 m e E 749741.65 m; deste, segue confrontando com Lote 20, com os seguintes azimute plano e distância:17°05'49.25" e 19.69 m; até o vértice Pt0, de coordenadas N 8801950.51 m e E 749747.44 m, encerrando esta descrição. Todas as coordenadas aqui descritas estão georreferenciadas ao Sistema Geodésico Brasileiro, e encontram-se representadas no sistema UTM, referenciadas ao Meridiano Central -45, tendo como DATUM SIRGAS 2000 .Todos os azimutes e distâncias, área e perímetro foram calculados no plano de projeção UTM.</p>	19/2021
----	--	---	---------



PREFEITURA  
**XIQUE-XIQUE**  
TRABALHO SÉRIO, FUTURO CERTO.

SECRETARIA DA  
AÇÃO SOCIAL,  
TRABALHO E RENDA



20	<p><b>PREFEITURA MUNICIPAL DE XIQUE-XIQUE</b> <b>CNPJ Nº 13.880.257/0001-27 EDIFÍCIO JOSÉ PEREGRINO - PRAÇA DOM MÁXIMO, 384 - CENTRO, XIQUE-XIQUE - BA, 47400-000</b></p>	<p><b>LOTE 20 (vinte) do SETOR 02 (dois) da QUADRA 17 (dezesete)</b>, localizado no Bairro Conjunto Habitacional Raul Teixeira Braga, Xique-Xique/BA, com as seguintes descrição, caracterização e confrontações:</p> <p>Inicia-se a descrição deste perímetro no vértice Pt0, de coordenadas N 8801951.72 m e E 749743.17 m, Datum SIRGAS 2000 com Meridiano Central -45, localizado a Rua Cinquenta e Sete, Bairro Conjunto Habitacional Raul Teixeira Braga, deste, segue confrontando com Lote 07, com os seguintes azimute plano e distância: 105°50'2.48" e 4.43 m; até o vértice Pt1, de coordenadas N 8801950.51 m e E 749747.43 m; deste, segue confrontando com Lote 19, com os seguintes azimute plano e distância: 197°05'16.70" e 19.63 m; até o vértice Pt2, de coordenadas N 8801931.74 m e E 749741.66 m; deste, segue confrontando com Rua Cinquenta e Sete, com os seguintes azimute plano e distância: 286°53'49.84" e 4.52 m; até o vértice Pt3, de coordenadas N 8801933.06 m e E 749737.33 m; deste, segue confrontando com Lote 21, com os seguintes azimute plano e distância: 17°21'47.54" e 19.55 m; até o vértice Pt0, de coordenadas N 8801951.72 m e E 749743.17 m, encerrando esta descrição. Todas as coordenadas aqui descritas estão georreferenciadas ao Sistema Geodésico Brasileiro, e encontram-se representadas no sistema UTM, referenciadas ao Meridiano Central -45, tendo como DATUM SIRGAS 2000. Todos os azimutes e distâncias, área e perímetro foram calculados no plano de projeção UTM.</p>	20/2021
----	---	---	---------



PREFEITURA  
**XIQUE-XIQUE**  
TRABALHO SÉRIO, FUTURO CERTO.

SECRETARIA DA  
AÇÃO SOCIAL,  
TRABALHO E RENDA



21	<p><b>PREFEITURA MUNICIPAL DE XIQUE-XIQUE CNPJ Nº 13.880.257/0001-27 EDIFÍCIO JOSÉ PEREGRINO - PRAÇA DOM MÁXIMO, 384 - CENTRO, XIQUE-XIQUE - BA, 47400-000</b></p> <p><b>PREFEITURA MUNICIPAL DE XIQUE-XIQUE CNPJ Nº 13.880.257/0001-27 EDIFÍCIO JOSÉ</b></p>	<p><b>LOTE 21 (vinte e um) do SETOR 02 (dois) da QUADRA 17 (dezessete),</b> localizado no Bairro Conjunto Habitacional Raul Teixeira Braga, Xique-Xique/BA, com as seguintes descrição, caracterização e confrontações: Inicia-se a descrição deste perímetro no vértice Pt0, de coordenadas N 8801952.85 m e E 749739.28 m, Datum SIRGAS 2000 com Meridiano Central -45, localizado a Rua Cinquenta e Sete, Bairro Conjunto Habitacional Raul Teixeira Braga, deste, segue confrontando com Lote 07, com os seguintes azimute plano e distância:106°17'37.67" e 4.03 m; até o vértice Pt1, de coordenadas N 8801951.72 m e E 749743.15 m; deste, segue confrontando com Lote 20, com os seguintes azimute plano e distância:197°19'17.71" e 19.26 m; até o vértice Pt2, de coordenadas N 8801933.34 m e E 749737.42 m; deste, segue confrontando com Rua Cinquenta e Sete, com os seguintes azimute plano e distância:288°33'49.29" e 4.34 m; até o vértice Pt3, de coordenadas N 8801934.72 m e E 749733.30 m; deste, segue confrontando com Lote 22, com os seguintes azimute plano e distância:18°15'14.36" e 19.09 m; até o vértice Pt0, de coordenadas N 8801952.85 m e E 749739.28 m, encerrando esta descrição. Todas as coordenadas aqui descritas estão georreferenciadas ao Sistema Geodésico Brasileiro, e encontram-se representadas no sistema UTM, referenciadas ao Meridiano Central -45, tendo como DATUM SIRGAS 2000 .Todos os azimutes e distâncias, área e perímetro foram calculados no plano de projeção UTM.</p>	21/2021
----	---	---	---------





PREFEITURA  
**XIQUE-XIQUE**  
TRABALHO SÉRIO, FUTURO CERTO.

SECRETARIA DA  
AÇÃO SOCIAL,  
TRABALHO E RENDA



22	<p><b>PEREGRINO - PRAÇA DOM MÁXIMO, 384 - CENTRO, XIQUE-XIQUE - BA, 47400-000</b></p> <p><b>PREFEITURA MUNICIPAL DE XIQUE-XIQUE CNPJ Nº 13.880.257/0001-27 EDIFÍCIO JOSÉ PEREGRINO - PRAÇA DOM MÁXIMO, 384 - CENTRO, XIQUE-XIQUE - BA, 47400-000</b></p>	<p><b>LOTE 22 (vinte e dois) do SETOR 02 (dois) da QUADRA 17 (dezessete),</b> localizado no Bairro Conjunto Habitacional Raul Teixeira Braga, Xique-Xique/BA, com as seguintes descrição, caracterização e confrontações: Inicia-se a descrição deste perímetro no vértice Pt0, de coordenadas N 8801954.90 m e E 749731.70 m, Datum SIRGAS 2000 com Meridiano Central -45, localizado a Rua Cinquenta e Sete, Bairro Conjunto Habitacional Raul Teixeira Braga, deste, segue confrontando com Lotes 06 e 07, com os seguintes azimute plano e distância:105°07'48.79" e 7.84 m; até o vértice Pt1, de coordenadas N 8801952.85 m e E 749739.27 m; deste, segue confrontando com Lote 21, com os seguintes azimute plano e distância:198°14'32.05" e 19.12; até o vértice Pt2, de coordenadas N 8801934.69 m e E 749733.29 m; deste, segue confrontando com Rua Cinquenta e Sete, com os seguintes azimute plano e distância:288°16'9.80" e 8.39; até o vértice Pt3, de coordenadas N 8801937.32 m e E 749725.32 m; deste, segue confrontando com Lote 23, com os seguintes azimute plano e distância:19°56'44.01" e 18.70; até o vértice Pt0, de coordenadas N 8801954.90 m e E 749731.70 m, encerrando esta descrição. Todas as coordenadas aqui descritas estão georreferenciadas ao Sistema Geodésico Brasileiro, e encontram-se representadas no sistema UTM, referenciadas ao Meridiano Central -45, tendo como DATUM SIRGAS 2000. Todos os azimutes e distâncias, área e perímetro foram calculados no plano de projeção UTM.</p>	22/2021
----	--	--	---------






PREFEITURA  
**XIQUE-XIQUE**  
TRABALHO SÉRIO, FUTURO CERTO.

SECRETARIA DA  
AÇÃO SOCIAL,  
TRABALHO E RENDA



24	 <p><b>PREFEITURA MUNICIPAL DE XIQUE-XIQUE</b> CNPJ Nº 13.880.257/0001-27 EDIFÍCIO JOSÉ PEREGRINO - PRAÇA DOM MÁXIMO, 384 - CENTRO, XIQUE-XIQUE - BA, 47400-000</p>	<p>(dois) da <b>QUADRA 17 (dezesete)</b>, localizado no Bairro Conjunto Habitacional Raul Teixeira Braga, Xique-Xique/BA, com as seguintes descrição, caracterização e confrontações: Inicia-se a descrição deste perímetro no vértice Pt0, de coordenadas N 8801959.28 m e E 749714.45 m, Datum SIRGAS 2000 com Meridiano Central -45, localizado a Rua Cinquenta e Sete, Bairro Conjunto Habitacional Raul Teixeira Braga, deste, segue confrontando com Lote 04, com os seguintes azimute plano e distância: 104°47'52.47" e 8.49 m; até o vértice Pt1, de coordenadas N 8801957.11 m e E 749722.65 m; deste, segue confrontando com Lote 23, com os seguintes azimute plano e distância: 196°53'40.07" e 18.02 m; até o vértice Pt2, de coordenadas N 8801939.87 m e E 749717.42 m; deste, segue confrontando com Rua Cinquenta e Sete, com os seguintes azimute plano e distância: 290°03'49.07" e 8.55 m; até o vértice Pt3, de coordenadas N 8801942.81 m e E 749709.39 m; deste, segue confrontando com Lote 25, com os seguintes azimute plano e distância: 17°04'15.09" e 17.23 m; até o vértice Pt0, de coordenadas N 8801959.28 m e E 749714.45 m, encerrando esta descrição. Todas as coordenadas aqui descritas estão georreferenciadas ao Sistema Geodésico Brasileiro, e encontram-se representadas no sistema UTM, referenciadas ao Meridiano Central -45, tendo como DATUM SIRGAS 2000. Todos os azimutes e distâncias, área e perímetro foram calculados no plano de projeção UTM.</p>	25/2021
25		<p><b>LOTE 25 (vinte e cinco) do SETOR 02 (dois) da QUADRA 17 (dezesete)</b>, localizado no Bairro Conjunto</p>	



PREFEITURA  
**XIQUE-XIQUE**  
TRABALHO SÉRIO, FUTURO CERTO.

SECRETARIA DA  
AÇÃO SOCIAL,  
TRABALHO E RENDA



26	<p><b>LUZIA RODRIGUES DOS SANTOS</b>, brasileira, solteira, maior, lavradora, RG nº 28.371.775-0 SSP/SP, CPF/MF nº 192.741.638-86; Filiação: Nome da Mãe: Enedina Rodrigues dos Santos Nome do Pai: Deraldo dos Santos. Endereço: residente e domiciliada na Rua 57, nº 04, Bairro Conjunto Habitacional Raul Teixeira Braga, Xique-Xique Bahia /BA.</p>	<p>Habitacional Raul Teixeira Braga, Xique-Xique/BA, com as seguintes descrição, caracterização e confrontações: Inicia-se a descrição deste perímetro no vértice Pt0, de coordenadas N 8801961.36 m e E 749706.92 m, Datum SIRGAS 2000 com Meridiano Central -45, localizado a Rua Cinquenta e Sete, Bairro Conjunto Habitacional Raul Teixeira Braga, deste, segue confrontando com Lote 03, com os seguintes azimute plano e distância:105°26'27.90" e 7.79 m; até o vértice Pt1, de coordenadas N 8801959.29 m e E 749714.43 m; deste, segue confrontando com Lote 24, com os seguintes azimute plano e distância:197°01'2.17" e 15.92 m; até o vértice Pt2, de coordenadas N 8801944.07 m e E 749709.77 m; deste, segue confrontando com Rua Cinquenta e Sete, com os seguintes azimute plano e distância:291°40'42.00" e 8.07 m; até o vértice Pt3, de coordenadas N 8801947.05 m e E 749702.27 m; deste, segue confrontando com Lote 26, com os seguintes azimute plano e distância:17°59'8.29" e 15.05 m; até o vértice Pt0, de coordenadas N 8801961.36 m e E 749706.92 m, encerrando esta descrição. Todas as coordenadas aqui descritas estão georreferenciadas ao Sistema Geodésico Brasileiro,e encontram-se representadas no sistema UTM, referenciadas ao Meridiano Central -45, tendo como DATUM SIRGAS 2000 .Todos os azimutes e distâncias, área e perímetro foram calculados no plano de projeção UTM.</p> <p><b>LOTE 26 (vinte e seis) do SETOR 02 (dois) da QUADRA 17 (dezessete)</b>, localizado no Bairro Conjunto Habitacional Raul Teixeira Braga, Xique-Xique/BA, com as seguintes descrição,</p>	26/2021
----	--	---	---------



PREFEITURA  
**XIQUE-XIQUE**  
TRABALHO SÉRIO, FUTURO CERTO.

SECRETARIA DA  
AÇÃO SOCIAL,  
TRABALHO E RENDA



27	<p><b>PREFEITURA MUNICIPAL DE XIQUE-XIQUE</b> <b>CNPJ Nº 13.880.257/0001-27 EDIFÍCIO JOSÉ</b> <b>PEREGRINO - PRAÇA DOM MÁXIMO, 384 -</b> <b>CENTRO, XIQUE-XIQUE - BA, 47400-000</b></p>	<p>caracterização e confrontações: Inicia-se a descrição deste perímetro no vértice Pt0, de coordenadas N 8801964.72 m e E 749697.02 m, Datum SIRGAS 2000 com Meridiano Central -45, localizado a Rua Cinquenta e Sete, Bairro Conjunto Habitacional Raul Teixeira Braga, deste, segue confrontando com Lotes 27 e 02, com os seguintes azimute plano e distância:108°40'13.10" e 10.44 m; até o vértice Pt1, de coordenadas N 8801961.37 m e E 749706.91 m; deste, segue confrontando com Lote 25, com os seguintes azimute plano e distância:197°55'27.89" e 15.32 m; até o vértice Pt2, de coordenadas N 8801946.80 m e E 749702.19 m; deste, segue confrontando com Rua Cinquenta e Sete, com os seguintes azimute plano e distância:286°16'29.68" e 9.73 m; até o vértice Pt3, de coordenadas N 8801949.52 m e E 749692.85 m; deste, segue confrontando com Transversal 02, com os seguintes azimute plano e distância:16°42'31.36" e 5.74 m; até o vértice Pt4, de coordenadas N 8801955.02 m e E 749694.51 m; deste, segue confrontando com Transversal 02, com os seguintes azimute plano e distância:289°52'10.80" e 0.88 m; até o vértice Pt5, de coordenadas N 8801955.32 m e E 749693.68 m; deste, segue confrontando com Transversal 02, com os seguintes azimute plano e distância:19°33'47.52" e 9.97 m; até o vértice Pt0, de coordenadas N 8801964.72 m e E 749697.02 m, encerrando esta descrição. Todas as coordenadas aqui descritas estão georreferenciadas ao Sistema Geodésico Brasileiro, e encontram-se representadas no sistema UTM, referenciadas ao Meridiano Central -45, tendo como DATUM SIRGAS 2000. Todos os azimutes e distâncias, área e perímetro foram calculados no plano de projeção UTM.</p> <p><b>LOTE 27 (vinte e seis) do SETOR 02 (dois) da QUADRA 17 (dezessete),</b> localizado no Bairro Conjunto Habitacional Raul Teixeira Braga, Xique-Xique/BA, com as seguintes descrição, caracterização e confrontações: Inicia-se a descrição deste perímetro no vértice Pt0,</p>	27/2021
----	---	--	---------



PREFEITURA  
**XIQUE-XIQUE**  
TRABALHO SÉRIO, FUTURO CERTO.

SECRETARIA DA  
AÇÃO SOCIAL,  
TRABALHO E RENDA



		<p>de coordenadas N 8801973.29 m e E 749698.92 m, Datum SIRGAS 2000 com Meridiano Central -45, localizado a Rua Cinquenta e Sete, Bairro Conjunto Habitacional Raul Teixeira Braga, deste, segue confrontando com Lote 01, com os seguintes azimute plano e distância: 106°21'3.14" e 5.73 m; até o vértice Pt1, de coordenadas N 8801971.68 m e E 749704.42 m; deste, segue confrontando com Lote 02, com os seguintes azimute plano e distância: 197°31'57.68" e 8.96 m; até o vértice Pt2, de coordenadas N 8801963.13 m e E 749701.72 m; deste, segue confrontando com Lote 26, com os seguintes azimute plano e distância: 288°37'30.03" e 5.34 m; até o vértice Pt3, de coordenadas N 8801964.84 m e E 749696.65 m; deste, segue confrontando com Transversal 02, com os seguintes azimute plano e distância: 14°58'59.06" e 8.75 m; até o vértice Pt0, de coordenadas N 8801973.29 m e E 749698.92 m, encerrando esta descrição. Todas as coordenadas aqui descritas estão georreferenciadas ao Sistema Geodésico Brasileiro, e encontram-se representadas no sistema UTM, referenciadas ao Meridiano Central -45, tendo como DATUM SIRGAS 2000. Todos os azimutes e distâncias, área e perímetro foram calculados no plano de projeção UTM.</p>
--	--	---

1. Os Beneficiários ficam cientificados que apenas poderão gozar das benesses e gratuidades da REURB-S caso cumpram os requisitos previstos na Lei Federal nº 13.465/17 e no Decreto Federal nº 9.310/2018.

Xique-Xique/BA, 27 de Agosto de 2021.

Reinaldo Teixeira Braga Filho



PREFEITURA  
**XIQUE-XIQUE**  
TRABALHO SÉRIO, FUTURO CERTO.

SECRETARIA DA  
AÇÃO SOCIAL,  
TRABALHO E RENDA

	Qualificação do Ocupante/Beneficiário (nome, nacionalidade, profissão, estado civil e endereço)	Identificação do lote específico regularizado	Título de Legitimação Fundiária
1	<p><b>JOSIARA FERREIRA VIEIRA</b>, brasileira, solteira, maior, lavradora, RG nº 15.659.655-58 SSP/BA, CPF/MF nº 061.378.855-93; Filiação: Nome da Mãe: Luzinete Paulina Ferreira Nome do Pai: Manoel Messias Vieira. Endereço: residente e domiciliada na Rua 56, nº 248, Bairro Conjunto Habitacional Raul Teixeira Braga, Xique-Xique Bahia /BA.</p>	<p><b>LOTE 01 (um) do SETOR 02 (dois) da QUADRA 18 (dezoito)</b>, localizado no Bairro Conjunto Habitacional Raul Teixeira Braga, Xique-Xique/BA, com as seguintes descrição, caracterização e confrontações: Inicia-se a descrição deste perímetro no vértice Pt0, de coordenadas N 8801946.91 m e E 749809.06 m, Datum SIRGAS 2000 com Meridiano Central -45, localizado a Rua Cinquenta e Seis, Conjunto Habitacional Raul Teixeira Braga, deste, segue confrontando com Rua Cinquenta e Seis, com os seguintes azimute plano e distância:108°15'47.44" e 8.52 m; até o vértice Pt1, de coordenadas N 8801944.24 m e E 749817.15 m; deste, segue confrontando com Lote 02, com os seguintes azimute plano e distância:197°52'13.34" e 17.19 m; até o vértice Pt2, de coordenadas N 8801927.88 m e E 749811.88 m; deste, segue confrontando com Lote 68, com os seguintes azimute plano e distância:287°33'54.58" e 8.41 m; até o vértice Pt3, de coordenadas N 8801930.42 m e E 749803.86 m; deste, segue confrontando com Transversal 03, com os seguintes azimute plano e distância:17°30'9.00" e 17.29 m; até o vértice Pt0, de coordenadas N 8801946.91 m e E 749809.06 m, encerrando esta descrição. Todas as coordenadas aqui descritas estão georreferenciadas ao Sistema Geodésico Brasileiro, e encontram-se representadas no sistema UTM, referenciadas ao Meridiano Central -45, tendo como DATUM SIRGAS 2000 .Todos os azimutes e distâncias, área e perímetro foram calculados no plano de projeção UTM.</p>	01/2021
2	<p><b>PREFEITURA MUNICIPAL DE XIQUE-XIQUE CNPJ Nº 13.880.257/0001-27 EDIFÍCIO JOSÉ PEREGRINO - PRAÇA DOM MÁXIMO, 384 - CENTRO, XIQUE-XIQUE - BA, 47400-000</b></p>	<p><b>LOTE 02( dois ) do SETOR 02 (dois) da QUADRA 18 (dezoito)</b>, localizado no Bairro Conjunto Habitacional Raul Teixeira Braga, Xique-Xique/BA, com as seguintes descrição, caracterização e confrontações: Inicia-se a descrição deste perímetro no vértice Pt0, de</p>	02/2021



PREFEITURA  
**XIQUE-XIQUE**  
TRABALHO SÉRIO, FUTURO CERTO.

SECRETARIA DA  
AÇÃO SOCIAL,  
TRABALHO E RENDA

		<p>coordenadas N 8801943.44 m e E 749816.90 m, Datum SIRGAS 2000 com Meridiano Central -45, localizado a Rua Cinquenta e Seis, Conjunto Habitacional Raul Teixeira Braga, deste, segue confrontando com Rua Cinquenta e Seis, com os seguintes azimute plano e distância:111°23'36.67" e 7.79 m; até o vértice Pt1, de coordenadas N 8801940.60 m e E 749824.15 m; deste, segue confrontando com Lote 03, com os seguintes azimute plano e distância:199°51'35.03" e 15.93 m; até o vértice Pt2, de coordenadas N 8801925.62 m e E 749818.74 m; deste, segue confrontando com Lotes 66 e 67, com os seguintes azimute plano e distância:288°14'44.10" e 7.23 m; até o vértice Pt3, de coordenadas N 8801927.88 m e E 749811.88 m; deste, segue confrontando com Lote 01, com os seguintes azimute plano e distância:17°52'32.35" e 16.35 m; até o vértice Pt0, de coordenadas N 8801943.44 m e E 749816.90 m, encerrando esta descrição. Todas as coordenadas aqui descritas estão georreferenciadas ao Sistema Geodésico Brasileiro, e encontram-se representadas no sistema UTM, referenciadas ao Meridiano Central -45, tendo como DATUM SIRGAS 2000 .Todos os azimutes e distâncias, área e perímetro foram calculados no plano de projeção UTM.</p>	
3	<p><b>PREFEITURA MUNICIPAL DE XIQUE-XIQUE CNPJ Nº 13.880.257/0001-27 EDIFÍCIO JOSÉ PEREGRINO - PRAÇA DOM MÁXIMO, 384 - CENTRO, XIQUE-XIQUE - BA, 47400-000</b></p>	<p><b>LOTE 03(três) do SETOR 02 (dois) da QUADRA 18 (dezoito)</b>, localizado no Bairro Conjunto Habitacional Raul Teixeira Braga, Xique-Xique/BA, com as seguintes descrição, caracterização e confrontações: Inicia-se a descrição deste perímetro no vértice Pt0, de coordenadas</p>	03/2021





PREFEITURA  
**XIQUE-XIQUE**  
TRABALHO SÉRIO, FUTURO CERTO.

SECRETARIA DA  
AÇÃO SOCIAL,  
TRABALHO E RENDA

		<p>N 8801940.53 m e E 749824.13 m, Datum SIRGAS 2000 com Meridiano Central - 45, localizado a Rua Cinquenta e Seis, Conjunto Habitacional Raul Teixeira Braga, deste, segue confrontando com Rua Cinquenta e Seis, com os seguintes azimute plano e distância:109°51'23.40" e 4.77 m; até o vértice Pt1, de coordenadas N 8801938.91 m e E 749828.62 m; deste, segue confrontando com Lote 04, com os seguintes azimute plano e distância:198°36'41.52" e 15.67 m; até o vértice Pt2, de coordenadas N 8801924.06 m e E 749823.62 m; deste, segue confrontando com Lote 66, com os seguintes azimute plano e distância:287°46'53.76" e 5.12 m; até o vértice Pt3, de coordenadas N 8801925.62 m e E 749818.74 m; deste, segue confrontando com Lote 02, com os seguintes azimute plano e distância:19°51'51.38" e 15.86 m; até o vértice Pt0, de coordenadas N 8801940.53 m e E 749824.13 m, encerrando esta descrição. Todas as coordenadas aqui descritas estão georreferenciadas ao Sistema Geodésico Brasileiro,e encontram-se representadas no sistema UTM, referenciadas ao Meridiano Central -45, tendo como DATUM SIRGAS 2000 .Todos os azimutes e distâncias, área e perímetro foram calculados no plano de projeção UTM.</p>	
<p><b>4</b></p>	<p><b>EVONEIDE DOS SANTOS BAHIA</b>, brasileira, solteira, maior, lavradora, RG nº 09.154.776-88 SSP/BA, CPF/MF nº 005.722.215-09; Filiação: Nome da Mãe: Célia Alves dos Santos Nome do Pai: Valdete Rodrigues Bahia. Endereço: residente e domiciliada na Rua 56, nº 266, Bairro Conjunto Habitacional Raul Teixeira Braga, Xique-Xique Bahia /BA.</p>	<p><b>LOTE 04 (quatro) do SETOR 02 (dois) da QUADRA 18 (dezoito)</b>, localizado no Bairro Conjunto Habitacional Raul Teixeira Braga, Xique-Xique/BA, com as seguintes descrição, caracterização e confrontações: Inicia-se a descrição deste perímetro no vértice Pt0, de coordenadas N 8801938.83 m e E 749828.59 m, Datum SIRGAS 2000 com Meridiano Central - 45, localizado a Rua Cinquenta e Seis,</p>	<p>04/2021</p>



PREFEITURA  
**XIQUE-XIQUE**  
TRABALHO SÉRIO, FUTURO CERTO.

SECRETARIA DA  
AÇÃO SOCIAL,  
TRABALHO E RENDA

		<p>Conjunto Habitacional Raul Teixeira Braga, deste, segue confrontando com Rua Cinquenta e Seis, com os seguintes azimute plano e distância: 108°21'10.50" e 6.27 m; até o vértice Pt1, de coordenadas N 8801936.85 m e E 749834.55 m; deste, segue confrontando com Lote 05, com os seguintes azimute plano e distância: 197°30'23.19" e 15.66 m; até o vértice Pt2, de coordenadas N 8801921.91 m e E 749829.83 m; deste, segue confrontando com Lote 65, com os seguintes azimute plano e distância: 289°18'4.14" e 4.91 m; até o vértice Pt3, de coordenadas N 8801923.54 m e E 749825.20 m; deste, segue confrontando com Lote 66, com os seguintes azimute plano e distância: 288°06'58.45" e 1.66 m; até o vértice Pt4, de coordenadas N 8801924.05 m e E 749823.62 m; deste, segue confrontando com Lote 03, com os seguintes azimute plano e distância: 18°36'25.88" e 15.59 m; até o vértice Pt0, de coordenadas N 8801938.83 m e E 749828.59 m, encerrando esta descrição. Todas as coordenadas aqui descritas estão georreferenciadas ao Sistema Geodésico Brasileiro, e encontram-se representadas no sistema UTM, referenciadas ao Meridiano Central -45, tendo como DATUM SIRGAS 2000. Todos os azimutes e distâncias, área e perímetro foram calculados no plano de projeção UTM.</p>	
5	<p><b>PREFEITURA MUNICIPAL DE XIQUE-XIQUE</b> CNPJ Nº 13.880.257/0001-27 EDIFÍCIO JOSÉ PEREGRINO - PRAÇA DOM MÁXIMO, 384 - CENTRO, XIQUE-XIQUE - BA, 47400-000</p>	<p><b>LOTE 05 (cinco) do SETOR 02 (dois) da QUADRA 18 (dezoito)</b>, localizado no Bairro Conjunto Habitacional Raul Teixeira Braga, Xique-Xique/BA, com as seguintes descrição, caracterização e confrontações: Inicia-se a descrição deste perímetro no vértice Pt0, de coordenadas N 8801935.91 m e E 749834.25 m, Datum SIRGAS 2000 com Meridiano Central -45, localizado a Rua</p>	05/2021



PREFEITURA  
**XIQUE-XIQUE**  
TRABALHO SÉRIO, FUTURO CERTO.

SECRETARIA DA  
AÇÃO SOCIAL,  
TRABALHO E RENDA

		<p>Cinquenta e Seis, Conjunto Habitacional Raul Teixeira Braga, deste, segue confrontando com Rua Cinquenta e Seis, com os seguintes azimute plano e distância:108°43'20.43" e 6.20 m; até o vértice Pt1, de coordenadas N 8801933.92 m e E 749840.12 m; deste, segue confrontando com Lote 06, com os seguintes azimute plano e distância:197°50'47.71" e 14.63 m; até o vértice Pt2, de coordenadas N 8801919.99 m e E 749835.64 m; deste, segue confrontando com Lotes 64 e 65, com os seguintes azimute plano e distância:288°19'45.94" e 6.11 m; até o vértice Pt3, de coordenadas N 8801921.91 m e E 749829.84 m; deste, segue confrontando com Lote 04, com os seguintes azimute plano e distância:17°30'44.91" e 14.67 m; até o vértice Pt0, de coordenadas N 8801935.91 m e E 749834.25 m, encerrando esta descrição. Todas as coordenadas aqui descritas estão georreferenciadas ao Sistema Geodésico Brasileiro, e encontram-se representadas no sistema UTM, referenciadas ao Meridiano Central -45, tendo como DATUM SIRGAS 2000 .Todos os azimutes e distâncias, área e perímetro foram calculados no plano de projeção UTM.</p>	
6	<p><b>PREFEITURA MUNICIPAL DE XIQUE-XIQUE CNPJ Nº 13.880.257/0001-27 EDIFÍCIO JOSÉ PEREGRINO - PRAÇA DOM MÁXIMO, 384 - CENTRO, XIQUE-XIQUE - BA, 47400-000</b></p>	<p><b>LOTE 06 (seis) do SETOR 02 (dois) da QUADRA 18 (dezoito)</b>, localizado no Bairro Conjunto Habitacional Raul Teixeira Braga, Xique-Xique/BA, com as seguintes descrição, caracterização e confrontações: Inicia-se a descrição deste perímetro no vértice Pt0, de coordenadas N 8801933.81 m e E 749840.09 m, Datum SIRGAS 2000 com Meridiano Central -45, localizado a Rua Cinquenta e Seis, Conjunto Habitacional Raul Teixeira Braga, deste, segue confrontando com Rua</p>	06/2021



PREFEITURA  
**XIQUE-XIQUE**  
TRABALHO SÉRIO, FUTURO CERTO.

SECRETARIA DA  
AÇÃO SOCIAL,  
TRABALHO E RENDA

		<p>Cinquenta e Seis, com os seguintes azimute plano e distância:108°06'31.20" e 6.07 m; até o vértice Pt1, de coordenadas N 8801931.93 m e E 749845.86 m; deste, segue confrontando com Lote 07, com os seguintes azimute plano e distância:197°24'12.07" e 14.43 m; até o vértice Pt2, de coordenadas N 8801918.16 m e E 749841.54 m; deste, segue confrontando com Lotes 63 e 64, com os seguintes azimute plano e distância:287°13'7.37" e 6.18 m; até o vértice Pt3, de coordenadas N 8801919.99 m e E 749835.64 m; deste, segue confrontando com Lote 05, com os seguintes azimute plano e distância:17°51'14.72" e 14.52 m; até o vértice Pt0, de coordenadas N 8801933.81 m e E 749840.09 m, encerrando esta descrição. Todas as coordenadas aqui descritas estão georreferenciadas ao Sistema Geodésico Brasileiro, e encontram-se representadas no sistema UTM, referenciadas ao Meridiano Central - 45, tendo como DATUM SIRGAS 2000 .Todos os azimutes e distâncias, área e perímetro foram calculados no plano de projeção UTM.</p>	
7	<p><b>PREFEITURA MUNICIPAL DE XIQUE-XIQUE CNPJ Nº 13.880.257/0001-27 EDIFÍCIO JOSÉ PEREGRINO - PRAÇA DOM MÁXIMO, 384 - CENTRO, XIQUE-XIQUE - BA, 47400-000</b></p>	<p><b>LOTE 07(sete) do SETOR 02 (dois)da QUADRA 18 (dezoito)</b>, localizado no Bairro Conjunto Habitacional Raul Teixeira Braga, Xique-Xique/BA, com as seguintes descrição, caracterização e confrontações: Inicia-se a descrição deste perímetro no vértice Pt0, de coordenadas N 8801931.78 m e E 749845.81 m, Datum SIRGAS 2000 com Meridiano Central -45, localizado a Rua Cinquenta e Seis, Conjunto Habitacional Raul Teixeira Braga, deste, segue confrontando com Rua Cinquenta e Seis, com os seguintes azimute plano e distância:107°59'58.10" e 5.99 m; até o vértice Pt1, de coordenadas N 8801929.93 m e E 749851.51 m; deste,</p>	07/2021



PREFEITURA  
**XIQUE-XIQUE**  
TRABALHO SÉRIO, FUTURO CERTO.

SECRETARIA DA  
AÇÃO SOCIAL,  
TRABALHO E RENDA

		<p>segue confrontando com Lote 08, com os seguintes azimute plano e distância:196°04'31.37" e 13.88 m; até o vértice Pt2, de coordenadas N 8801916.60 m e E 749847.67 m; deste, segue confrontando com Lotes 62 e 63, com os seguintes azimute plano e distância:284°17'3.51" e 6.32 m; até o vértice Pt3, de coordenadas N 8801918.16 m e E 749841.54 m; deste, segue confrontando com Lote 06, com os seguintes azimute plano e distância:17°24'4.13" e 14.28 m; até o vértice Pt0, de coordenadas N 8801931.78 m e E 749845.81 m, encerrando esta descrição. Todas as coordenadas aqui descritas estão georreferenciadas ao Sistema Geodésico Brasileiro, e encontram-se representadas no sistema UTM, referenciadas ao Meridiano Central -45, tendo como DATUM SIRGAS 2000 .Todos os azimutes e distâncias, área e perímetro foram calculados no plano de projeção UTM.</p>	
8	<p><b>JANDIRA DE SOUSA RIBEIRO</b>, brasileira, solteira, maior, lavradora, RG nº 08.965.109-05 SSP/BA, CPF/MF nº 273.223.778-77; Filiação: Nome da Mãe: Arlinda Pereira Lima Nome do Pai: Antônio Marques de Sousa. Endereço: residente e domiciliada na Rua 56, nº 290, Bairro Conjunto Habitacional Raul Teixeira Braga, Xique-Xique Bahia /BA.</p>	<p><b>LOTE 08 (oito) do SETOR 02 (dois) da QUADRA 18 (dezoito)</b>, localizado no Bairro Conjunto Habitacional Raul Teixeira Braga, Xique-Xique/BA, com as seguintes descrição, caracterização e confrontações: Inicia-se a descrição deste perímetro no vértice Pt0, de coordenadas N 8801933.28 m e E 749852.48 m, Datum SIRGAS 2000 com Meridiano Central - 45, localizado a Rua Cinquenta e Seis, Conjunto Habitacional Raul Teixeira Braga, deste, segue confrontando com Rua Cinquenta e Seis, com os seguintes azimute plano e distância:108°50'1.59" e 6.27 m; até o vértice Pt1, de coordenadas N 8801931.25 m e E 749858.41 m; deste, segue confrontando com Lote 09, com os seguintes azimute plano e</p>	08/2021



PREFEITURA  
**XIQUE-XIQUE**  
TRABALHO SÉRIO, FUTURO CERTO.

SECRETARIA DA  
AÇÃO SOCIAL,  
TRABALHO E RENDA

		<p>distância:196°42'42.81" e 17.49 m; até o vértice Pt2, de coordenadas N 8801914.50 m e E 749853.38 m; deste, segue confrontando com Lotes 61 e 62, com os seguintes azimute plano e distância:286°44'49.27" e 6.07 m; até o vértice Pt3, de coordenadas N 8801916.25 m e E 749847.57 m; deste, segue confrontando com Lote 07, com os seguintes azimute plano e distância:16°04'33.12" e 17.72 m; até o vértice Pt0, de coordenadas N 8801933.28 m e E 749852.48 m, encerrando esta descrição. Todas as coordenadas aqui descritas estão georreferenciadas ao Sistema Geodésico Brasileiro, e encontram-se representadas no sistema UTM, referenciadas ao Meridiano Central -45, tendo como DATUM SIRGAS 2000 .Todos os azimutes e distâncias, área e perímetro foram calculados no plano de projeção UTM.</p>	
9	<p><b>PREFEITURA MUNICIPAL DE XIQUE-XIQUE CNPJ Nº 13.880.257/0001-27 EDIFÍCIO JOSÉ PEREGRINO - PRAÇA DOM MÁXIMO, 384 - CENTRO, XIQUE-XIQUE - BA, 47400-000</b></p>	<p><b>LOTE 09 (nove) do SETOR 02 (dois) da QUADRA 18 (dezoito),</b> localizado no Bairro Conjunto Habitacional Raul Teixeira Braga, Xique-Xique/BA, com as seguintes descrição, caracterização e confrontações: Inicia-se a descrição deste perímetro no vértice Pt0, de coordenadas N 8801931.00 m e E 749858.34 m, Datum SIRGAS 2000 com Meridiano Central -45, localizado a Rua Cinquenta e Seis, Conjunto Habitacional Raul Teixeira Braga, deste, segue confrontando com Rua Cinquenta e Seis, com os seguintes azimute plano e distância:107°24'52.36" e 6.46 m; até o vértice Pt1, de coordenadas N 8801929.07 m e E 749864.50 m;</p>	09/2021



PREFEITURA  
**XIQUE-XIQUE**  
TRABALHO SÉRIO, FUTURO CERTO.

SECRETARIA DA  
AÇÃO SOCIAL,  
TRABALHO E RENDA

		<p>deste, segue confrontando com Lote 10, com os seguintes azimute plano e distância:197°48'44.43" e 17.31 m; até o vértice Pt2, de coordenadas N 8801912.59 m e E 749859.21 m; deste, segue confrontando com Lotes 60 e 61, com os seguintes azimute plano e distância:288°06'40.47" e 6.13 m; até o vértice Pt3, de coordenadas N 8801914.50 m e E 749853.39 m; deste, segue confrontando com Lote 08, com os seguintes azimute plano e distância:16°43'19.94" e 17.23 m; até o vértice Pt0, de coordenadas N 8801931.00 m e E 749858.34 m, encerrando esta descrição. Todas as coordenadas aqui descritas estão georreferenciadas ao Sistema Geodésico Brasileiro, e encontram-se representadas no sistema UTM, referenciadas ao Meridiano Central - 45, tendo como DATUM SIRGAS 2000 .Todos os azimutes e distâncias, área e perímetro foram calculados no plano de projeção UTM.</p>	
10	<p><b>LUZINETE FERREIRA DA SILVA</b>, brasileira, solteira, maior, aposentada, RG nº 13.248.290-87 SSP/BA, CPF/MF nº 864.627.555-80; Filiação: Nome da Mãe: Alice Paulina da Cruz Nome do Pai: Valmir Alves Ferreira. Endereço: residente e domiciliada na Rua 56, nº 308, Bairro Conjunto Habitacional Raul Teixeira Braga, Xique-Xique Bahia /BA.</p>	<p><b>LOTE 10 (dez) do SETOR 02 (dois) da QUADRA 7(sete)</b>, localizado no Bairro Conjunto Habitacional Raul Teixeira Braga, Xique-Xique/BA, com as seguintes descrição, caracterização e confrontações: Inicia-se a descrição deste perímetro no vértice Pt0, de coordenadas N 8801929.03 m e E 749864.50 m, Datum SIRGAS 2000 com Meridiano Central -45, localizado a Rua Cinquenta e Seis, Conjunto Habitacional Raul Teixeira Braga, deste, segue confrontando com Rua Cinquenta e Seis, com os seguintes azimute plano e distância:107°03'41.71" e 10.92 m; até o vértice Pt1, de coordenadas N 8801925.82 m e E 749874.94 m; deste, segue confrontando com Lote 11, com os seguintes azimute plano e distância:198°45'12.69" e 17.48 m; até o vértice Pt2, de coordenadas N 8801909.28 m e E 749869.32 m; deste, segue confrontando com Lote 58, com os seguintes azimute plano e distância:286°19'59.80" e 3.65 m; até o</p>	10/2021



PREFEITURA  
**XIQUE-XIQUE**  
TRABALHO SÉRIO, FUTURO CERTO.

SECRETARIA DA  
AÇÃO SOCIAL,  
TRABALHO E RENDA

		<p>vértice Pt3, de coordenadas N 8801910.30 m e E 749865.82 m; deste, segue confrontando com Lotes 59 e 60, com os seguintes azimute plano e distância: 289°11'48.06" e 6.95 m; até o vértice Pt4, de coordenadas N 8801912.58 m e E 749859.26 m; deste, segue confrontando com Lote 09, com os seguintes azimute plano e distância: 17°39'39.90" e 17.26 m; até o vértice Pt0, de coordenadas N 8801929.03 m e E 749864.50 m, encerrando esta descrição. Todas as coordenadas aqui descritas estão georreferenciadas ao Sistema Geodésico Brasileiro, e encontram-se representadas no sistema UTM, referenciadas ao Meridiano Central -45, tendo como DATUM SIRGAS 2000. Todos os azimutes e distâncias, área e perímetro foram calculados no plano de projeção UTM.</p>	
11	<p><b>FRANCISCA DOS SANTOS</b>, brasileira, solteira, maior, auxiliar operacional, RG nº 16.479.877-33 SSP/BA, CPF/MF nº 898.928.525-91; Filiação: Nome da Mãe: Neuza Maria Lima Nome do Pai: José dos Santos. Endereço: residente e domiciliada na Rua 56, nº 320, Bairro Conjunto Habitacional Raul Teixeira Braga, Xique-Xique Bahia /BA.</p>	<p><b>LOTE 11 (onze) do SETOR 02 (dois) da QUADRA 7 (sete)</b>, localizado no Bairro Conjunto Habitacional Raul Teixeira Braga, Xique-Xique/BA, com as seguintes descrição, caracterização e confrontações: Inicia-se a descrição deste perímetro no vértice Pt0, de coordenadas N 8801925.84 m e E 749874.95 m, Datum SIRGAS 2000 com Meridiano Central -45, localizado a Rua Cinquenta e Seis, Conjunto Habitacional Raul Teixeira Braga, deste, segue confrontando com Rua Cinquenta e Seis, com os seguintes azimute plano e distância: 108°23'6.98" e 7.87 m; até o vértice Pt1, de coordenadas N 8801923.36 m e E 749882.42 m; deste, segue confrontando com Lote 12, com os seguintes azimute plano e distância: 198°45'27.87" e 17.01 m; até o vértice Pt2, de coordenadas N 8801907.25 m e E 749876.95 m; deste, segue confrontando com Lotes 57 e 58, com os seguintes azimute plano e distância: 284°51'0.22" e 7.90 m; até o vértice Pt3, de coordenadas N 8801909.28 m e E 749869.32 m; deste, segue confrontando com Lote 10, com os seguintes azimute plano e distância: 18°46'20.01" e 17.50 m; até o vértice Pt0, de coordenadas N 8801925.84 m e E 749874.95 m, encerrando esta descrição. Todas as coordenadas aqui descritas estão georreferenciadas ao Sistema Geodésico</p>	11/2021





PREFEITURA  
**XIQUE-XIQUE**  
TRABALHO SÉRIO, FUTURO CERTO.

SECRETARIA DA  
AÇÃO SOCIAL,  
TRABALHO E RENDA

		Brasileiro, e encontram-se representadas no sistema UTM, referenciadas ao Meridiano Central -45, tendo como DATUM SIRGAS 2000 .Todos os azimutes e distâncias, área e perímetro foram calculados no plano de projeção UTM.	
12	<p><b>ALAINE DOS SANTOS VIEIRA</b>, brasileira, solteira, maior, pescadora, RG nº 20.415.295-09 SSP/BA, CPF/MF nº 050.762.055-03; Filiação: Nome da Mãe: Francisca dos Santos Nome do Pai: Ruy Walter da Silva. Endereço: residente e domiciliada na Rua 56, nº 324, Bairro Conjunto Habitacional Raul Teixeira Braga, Xique-Xique Bahia /BA.</p>	<p><b>LOTE 12 (doze)</b> do <b>SETOR 02 (dois)</b> da <b>QUADRA 18 (dezoito)</b>, localizado no Bairro Conjunto Habitacional Raul Teixeira Braga, Xique-Xique/BA, com as seguintes descrição, caracterização e confrontações: Inicia-se a descrição deste perímetro no vértice Pt0, de coordenadas N 8801923.70 m e E 749882.55 m, Datum SIRGAS 2000 com Meridiano Central - 45, localizado a Rua Cinquenta e Seis, Conjunto Habitacional Raul Teixeira Braga, deste, segue confrontando com Ruaa Cinquenta e Seis, com os seguintes azimute plano e distância:107°49'8.66" e 4.76 m; até o vértice Pt1, de coordenadas N 8801922.24 m e E 749887.08 m; deste, segue confrontando com Rua Cinquenta e Seis, com os seguintes azimute plano e distância:197°24'46.17" e 2.84 m; até o vértice Pt2, de coordenadas N 8801919.53 m e E 749886.23 m; deste, segue confrontando com Lote 13, com os seguintes azimute plano e distância:108°56'3.43" e 0.69 m; até o vértice Pt3, de coordenadas N 8801919.31 m e E 749886.88 m; deste, segue confrontando com Lote 13, com os seguintes azimute plano e distância:198°12'15.83" e 14.54 m; até o</p>	12/2021



PREFEITURA  
**XIQUE-XIQUE**  
TRABALHO SÉRIO, FUTURO CERTO.

SECRETARIA DA  
AÇÃO SOCIAL,  
TRABALHO E RENDA

		<p>vértice Pt4, de coordenadas N 8801905.49 m e E 749882.34 m; deste, segue confrontando com Lote 56, com os seguintes azimute plano e distância: 288°05'27.89" e 5.67 m; até o vértice Pt5, de coordenadas N 8801907.25 m e E 749876.96 m; deste, segue confrontando com Lote 11, com os seguintes azimute plano e distância: 18°47'24.97" e 17.37 m; até o vértice Pt0, de coordenadas N 8801923.70 m e E 749882.55 m, encerrando esta descrição. Todas as coordenadas aqui descritas estão georreferenciadas ao Sistema Geodésico Brasileiro, e encontram-se representadas no sistema UTM, referenciadas ao Meridiano Central -45, tendo como DATUM SIRGAS 2000. Todos os azimutes e distâncias, área e perímetro foram calculados no plano de projeção UTM.</p>	
<p><b>13</b></p>	<p><b>ADAILDO DA SILVA MELO</b>, brasileiro, solteiro, maior, servente, RG nº 20.542.490-25 SSP/BA, CPF/MF nº 863.085.945-80; Filiação: Nome da Mãe: Eliene José da Silva Nome do Pai: Edezildo Batista de Melo Filho. Endereço: residente e domiciliada na Rua 56, nº 326, Bairro Conjunto Habitacional Raul Teixeira Braga, Xique-Xique Bahia /BA.</p>	<p><b>LOTE 13 (treze) do SETOR 02 (dois) da QUADRA 18 (dezoito)</b>, localizado no Bairro Conjunto Habitacional Raul Teixeira Braga, Xique-Xique/BA, com as seguintes descrição, caracterização e confrontações: Inicia-se a descrição deste perímetro no vértice Pt0, de coordenadas N 8801920.29 m e E 749887.21 m, Datum SIRGAS 2000 com Meridiano Central -45, localizado a Rua Cinquenta e Seis, Conjunto Habitacional Raul Teixeira Braga, deste, segue confrontando com Rua Cinquenta e Seis, com os seguintes azimute plano e distância: 104°00'25.43" e 5.66 m; até o vértice Pt1, de coordenadas N 8801918.92 m e E 749892.71 m; deste, segue confrontando com Lote 14, com os seguintes azimute plano e distância: 194°10'42.00" e 15.57 m; até o vértice Pt2, de coordenadas N 8801903.83 m e E 749888.89 m; deste, segue confrontando com Lote 55, com os seguintes azimute plano e distância: 284°17'52.59" e 6.74 m; até o vértice Pt3, de coordenadas N 8801905.49 m e E 749882.36 m; deste, segue confrontando com Lote 12, com os seguintes azimute plano e distância: 18°08'19.46" e 15.57 m; até o vértice Pt0, de coordenadas N 8801920.29 m e E 749887.21 m, encerrando esta descrição. Todas as coordenadas aqui descritas estão georreferenciadas ao Sistema Geodésico Brasileiro, e encontram-se representadas no sistema UTM, referenciadas ao Meridiano Central -45, tendo como DATUM SIRGAS 2000. Todos os azimutes e distâncias, área e perímetro foram calculados no plano de</p>	<p>13/2021</p>



PREFEITURA  
**XIQUE-XIQUE**  
TRABALHO SÉRIO, FUTURO CERTO.

SECRETARIA DA  
AÇÃO SOCIAL,  
TRABALHO E RENDA

		projeção UTM.	
14	<b>PREFEITURA MUNICIPAL DE XIQUE-XIQUE CNPJ Nº 13.880.257/0001-27 EDIFÍCIO JOSÉ PEREGRINO - PRAÇA DOM MÁXIMO, 384 - CENTRO, XIQUE-XIQUE - BA, 47400-000</b>	<b>LOTE 14(quatorze) do SETOR 02 (dois) da QUADRA 18 (dezoito),</b> localizado no Bairro Conjunto Habitacional Raul Teixeira Braga, Xique-Xique/BA, com as seguintes descrição, caracterização e confrontações: Inicia-se a descrição deste perímetro no vértice Pt0, de coordenadas N 8801918.90 m e E 749892.70 m, Datum SIRGAS 2000 com Meridiano Central -45, localizado a Rua Cinquenta e Seis, Conjunto Habitacional Raul Teixeira Braga, deste, segue confrontando com Rua Cinquenta e Seis, com os seguintes azimute plano e distância:107°09'38.98" e 9.06 m; até o vértice Pt1, de coordenadas N 8801916.22 m e E 749901.36 m; deste, segue confrontando com Lote 15, com os seguintes azimute plano e distância:193°47'5.19" e 17.26 m; até o vértice Pt2, de coordenadas N 8801899.46 m e E 749897.25 m; deste, segue confrontando com Lote 54, com os seguintes azimute plano e distância:285°37'56.09" e 9.24 m; até o vértice Pt3, de coordenadas N 8801901.95 m e E 749888.35 m; deste, segue confrontando com Lote 55, com os seguintes azimute plano e distância:16°13'57.03" e 1.95 m; até o vértice Pt4, de coordenadas N 8801903.82 m e E 749888.90 m; deste, segue confrontando com Lote 13, com os	14/2021



PREFEITURA  
**XIQUE-XIQUE**  
TRABALHO SÉRIO, FUTURO CERTO.

SECRETARIA DA  
AÇÃO SOCIAL,  
TRABALHO E RENDA

		<p>seguintes azimute plano e distância:14°10'27.81" e 15.55 m; até o vértice Pt0, de coordenadas N 8801918.90 m e E 749892.70 m, encerrando esta descrição. Todas as coordenadas aqui descritas estão georreferenciadas ao Sistema Geodésico Brasileiro, e encontram-se representadas no sistema UTM, referenciadas ao Meridiano Central -45, tendo como DATUM SIRGAS 2000 .Todos os azimutes e distâncias, área e perímetro foram calculados no plano de projeção UTM.</p>	
15	<p><b>PREFEITURA MUNICIPAL DE XIQUE-XIQUE CNPJ Nº 13.880.257/0001-27 EDIFÍCIO JOSÉ PEREGRINO - PRAÇA DOM MÁXIMO, 384 - CENTRO, XIQUE-XIQUE - BA, 47400-000</b></p>	<p><b>LOTE 15 (quinze) do SETOR 02 (dois) da QUADRA 18 (dezoito),</b> localizado no Bairro Conjunto Habitacional Raul Teixeira Braga, Xique-Xique/BA, com as seguintes descrição, caracterização e confrontações: Inicia-se a descrição deste perímetro no vértice Pt0, de coordenadas N 8801916.43 m e E 749901.41 m, Datum SIRGAS 2000 com Meridiano Central -45, localizado a Rua Cinquenta e Seis, Conjunto Habitacional Raul Teixeira Braga, deste, segue confrontando com Rua Cinquenta e Seis, com os seguintes azimute plano e distância:107°12'39.63" e 6.46 m; até o vértice Pt1, de coordenadas N 8801914.52 m e E 749907.58 m; deste, segue confrontando com Lote 16, com os seguintes azimute plano e distância:194°52'59.95" e 16.96 m; até o vértice Pt2, de coordenadas N 8801898.13 m e E 749903.23 m; deste, segue confrontando com Lotes 53 e 54, com os seguintes azimute plano e distância:286°54'48.96" e 6.13 m; até o vértice Pt3, de coordenadas N 8801899.92 m e E 749897.36 m; deste, segue confrontando com Lote 14, com os seguintes azimute plano e distância:13°47'1.30" e 17.00 m; até o vértice Pt0, de coordenadas N 8801916.43 m e E 749901.41 m, encerrando esta descrição. Todas as coordenadas aqui descritas estão georreferenciadas ao Sistema Geodésico Brasileiro, e encontram-se representadas no sistema</p>	15/2021



PREFEITURA  
**XIQUE-XIQUE**  
TRABALHO SÉRIO, FUTURO CERTO.

SECRETARIA DA  
AÇÃO SOCIAL,  
TRABALHO E RENDA

		UTM, referenciadas ao Meridiano Central -45, tendo como DATUM SIRGAS 2000 .Todos os azimutes e distâncias, área e perímetro foram calculados no plano de projeção UTM.	
16	<b>PREFEITURA MUNICIPAL DE XIQUE-XIQUE CNPJ Nº 13.880.257/0001-27 EDIFÍCIO JOSÉ PEREGRINO - PRAÇA DOM MÁXIMO, 384 - CENTRO, XIQUE-XIQUE - BA, 47400-000</b>	<b>LOTE 16 (dezesesseis)</b> do <b>SETOR 02 (dois)</b> da <b>QUADRA 18 (dezoito)</b> , localizado no Bairro Conjunto Habitacional Raul Teixeira Braga, Xique-Xique/BA, com as seguintes descrição, caracterização e confrontações: Inicia-se a descrição deste perímetro no vértice Pt0, de coordenadas N 8801914.29 m e E 749907.53 m, Datum SIRGAS 2000 com Meridiano Central -45, localizado a Rua Cinquenta e Seis, Conjunto Habitacional Raul Teixeira Braga, deste, segue confrontando com Rua Cinquenta e Seis, com os seguintes azimute plano e distância: 108°25'21.35" e 5.08 m; até o vértice Pt1, de coordenadas N 8801912.69 m e E 749912.34 m; deste, segue confrontando com Lote 17, com os seguintes azimute plano e distância: 195°04'28.93" e 16.54 m; até o vértice Pt2, de coordenadas N 8801896.71 m e E 749908.04 m; deste, segue confrontando com Lotes 52 e 53, com os seguintes azimute plano e distância: 286°25'7.73" e 5.01 m; até o vértice Pt3, de coordenadas N 8801898.13 m e E 749903.23 m; deste, segue confrontando com Lote 15, com os seguintes azimute plano e distância: 14°52'29.97" e 16.72 m; até o vértice Pt0, de coordenadas N 8801914.29 m e E 749907.53 m, encerrando esta descrição. Todas as coordenadas aqui descritas estão georreferenciadas ao Sistema Geodésico Brasileiro, e encontram-se representadas no sistema UTM, referenciadas ao Meridiano Central -45, tendo como DATUM SIRGAS 2000 .Todos os azimutes e distâncias, área e	16/2021



PREFEITURA  
**XIQUE-XIQUE**  
TRABALHO SÉRIO, FUTURO CERTO.

SECRETARIA DA  
AÇÃO SOCIAL,  
TRABALHO E RENDA

17	<b>PREFEITURA MUNICIPAL DE XIQUE-XIQUE CNPJ Nº 13.880.257/0001-27 EDIFÍCIO JOSÉ PEREGRINO - PRAÇA DOM MÁXIMO, 384 - CENTRO, XIQUE-XIQUE - BA, 47400-000</b>	perímetro foram calculados no plano de projeção UTM.  <b>LOTE 17 (dezenove) do SETOR 02 (dois) da QUADRA 18 (dezoito),</b> localizado no Bairro Conjunto Habitacional Raul Teixeira Braga, Xique-Xique/BA, com as seguintes descrição, caracterização e confrontações: Inicia-se a descrição deste perímetro no vértice Pt0, de coordenadas N 8801912.93 m e E 749912.41 m, Datum SIRGAS 2000 com Meridiano Central -45, localizado a Rua Cinquenta e Seis, Conjunto Habitacional Raul Teixeira Braga, deste, segue confrontando com Rua Cinquenta e Seis, com os seguintes azimute plano e distância:109°04'56.01" e 7.07 m; até o vértice Pt1, de coordenadas N 8801910.62 m e E 749919.09 m; deste, segue confrontando com Lote 18, com os seguintes azimute plano e distância:197°12'52.87" e 16.85 m; até o vértice Pt2, de coordenadas N 8801894.52 m e E 749914.10 m; deste, segue confrontando com Lote 52, com os seguintes azimute plano e distância:289°04'2.61" e 6.43 m; até o vértice Pt3, de coordenadas N 8801896.62 m e E 749908.02 m; deste, segue confrontando com Lote 16, com os seguintes azimute plano e distância:15°04'7.68" e 16.88 m; até o vértice Pt0, de coordenadas N 8801912.93 m e E 749912.41 m, encerrando esta descrição. Todas as coordenadas aqui descritas estão georreferenciadas ao Sistema Geodésico Brasileiro, e encontram-se representadas no sistema UTM, referenciadas ao Meridiano Central -45, tendo como DATUM SIRGAS 2000 .Todos os azimutes	17/2021
----	---	---	---------



PREFEITURA  
**XIQUE-XIQUE**  
TRABALHO SÉRIO, FUTURO CERTO.

SECRETARIA DA  
AÇÃO SOCIAL,  
TRABALHO E RENDA

18	<p><b>PREFEITURA MUNICIPAL DE XIQUE-XIQUE CNPJ Nº 13.880.257/0001-27 EDIFÍCIO JOSÉ PEREGRINO - PRAÇA DOM MÁXIMO, 384 - CENTRO, XIQUE-XIQUE - BA, 47400-000</b></p>	<p>e distâncias, área e perímetro foram calculados no plano de projeção UTM.</p> <p><b>LOTE 18 (dezoito) do SETOR 02 (dois) da QUADRA 18 (dezoito)</b>, localizado no Bairro Conjunto Habitacional Raul Teixeira Braga, Xique-Xique/BA, com as seguintes descrição, caracterização e confrontações: Inicia-se a descrição deste perímetro no vértice Pt0, de coordenadas N 8801910.41 m e E 749919.03 m, Datum SIRGAS 2000 com Meridiano Central - 45, localizado a Rua Cinquenta e Seis, Conjunto Habitacional Raul Teixeira Braga, deste, segue confrontando com Rua Cinquenta e Seis, com os seguintes azimute plano e distância:108°13'31.81" e 6.36 m; até o vértice Pt1, de coordenadas N 8801908.42 m e E 749925.07 m; deste, segue confrontando com Lote 19, com os seguintes azimute plano e distância:196°58'17.55" e 16.63 m; até o vértice Pt2, de coordenadas N 8801892.52 m e E 749920.22 m; deste, segue confrontando com Lotes 50 e 51, com os seguintes azimute plano e distância:288°08'48.13" e 6.44 m; até o vértice Pt3, de coordenadas N 8801894.52 m e E 749914.10 m; deste, segue confrontando com Lote 17, com os seguintes azimute plano e distância:17°13'5.08" e 16.64 m; até o vértice Pt0, de coordenadas N 8801910.41 m e E 749919.03 m, encerrando esta descrição. Todas as coordenadas aqui descritas estão georreferenciadas ao Sistema Geodésico Brasileiro, e encontram-se representadas no sistema UTM, referenciadas ao Meridiano Central -45, tendo como DATUM SIRGAS 2000 .Todos os azimutes e distâncias, área e perímetro foram calculados no plano de projeção UTM.</p>	18/2021
----	--	--	---------



PREFEITURA  
**XIQUE-XIQUE**  
TRABALHO SÉRIO, FUTURO CERTO.

SECRETARIA DA  
AÇÃO SOCIAL,  
TRABALHO E RENDA

19	<p><b>PREFEITURA MUNICIPAL DE XIQUE-XIQUE CNPJ Nº 13.880.257/0001-27 EDIFÍCIO JOSÉ PEREGRINO - PRAÇA DOM MÁXIMO, 384 - CENTRO, XIQUE-XIQUE - BA, 47400-000</b></p>	<p><b>LOTE 19 (dezenove) do SETOR 02 (dois)</b> da <b>QUADRA 18 (dezoito)</b>, localizado no Bairro Conjunto Habitacional Raul Teixeira Braga, Xique-Xique/BA, com as seguintes descrição, caracterização e confrontações: Inicia-se a descrição deste perímetro no vértice Pt0, de coordenadas N 8801908.42 m e E 749925.09 m, Datum SIRGAS 2000 com Meridiano Central -45, localizado a Rua Cinquenta e Seis, Conjunto Habitacional Raul Teixeira Braga, deste, segue confrontando com Rua Cinquenta e Seis, com os seguintes azimute plano e distância:108°40'35.80" e 5.79 m ; até o vértice Pt1, de coordenadas N 8801906.56 m e E 749930.57 m; deste, segue confrontando com Lote 20, com os seguintes azimute plano e distância:198°56'22.45" e 16.70 m; até o vértice Pt2, de coordenadas N 8801890.77 m e E 749925.16 m; deste, segue confrontando com Lote 49, com os seguintes azimute plano e distância:288°50'6.90" e 0.89 m; até o vértice Pt3, de coordenadas N 8801891.06 m e E 749924.31 m; deste, segue confrontando com Lote 50, com os seguintes azimute plano e distância:289°37'9.86" e 4.30 m; até o vértice Pt4, de coordenadas N 8801892.50 m e E 749920.26 m; deste, segue confrontando com Lote 18, com os seguintes azimute plano e distância:16°52'12.06" e 16.63 m; até o vértice Pt0, de coordenadas N 8801908.42 m e E 749925.09 m, encerrando esta descrição. Todas as coordenadas aqui descritas estão georreferenciadas ao Sistema Geodésico Brasileiro, e encontram-se representadas no sistema UTM, referenciadas ao Meridiano Central -45, tendo como DATUM SIRGAS 2000 .Todos os azimutes e distâncias, área e perímetro foram calculados no plano de projeção UTM.</p>	19/2021
----	--	--	---------





PREFEITURA  
**XIQUE-XIQUE**  
TRABALHO SÉRIO, FUTURO CERTO.

SECRETARIA DA  
AÇÃO SOCIAL,  
TRABALHO E RENDA

20	<b>PREFEITURA MUNICIPAL DE XIQUE-XIQUE CNPJ Nº 13.880.257/0001-27 EDIFÍCIO JOSÉ PEREGRINO - PRAÇA DOM MÁXIMO, 384 - CENTRO, XIQUE-XIQUE - BA, 47400-000</b>	<b>LOTE 20 (vinte) do SETOR 02 (dois) da QUADRA 18 (dezoito)</b> , localizado no Bairro Conjunto Habitacional Raul Teixeira Braga, Xique-Xique/BA, com as seguintes descrição, caracterização e confrontações: Inicia-se a descrição deste perímetro no vértice Pt0, de coordenadas N 8801905.46 m e E 749930.21 m, Datum SIRGAS 2000 com Meridiano Central - 45, localizado a Rua Cinquenta e Seis, Conjunto Habitacional Raul Teixeira Braga, deste, segue confrontando com Rua Cinquenta e Seis, com os seguintes azimute plano e distância:108°11'2.33" e 9.02 m; até o vértice Pt1, de coordenadas N 8801902.64 m e E 749938.78 m; deste, segue confrontando com Lote 21, com os seguintes azimute plano e distância:195°46'24.43" e 13.95 m; até o vértice Pt2, de coordenadas N 8801889.22 m e E 749934.99 m; deste, segue confrontando com Lote 48, com os seguintes azimute plano e distância:282°43'50.19" e 4.44 m; até o vértice Pt3, de coordenadas N 8801890.19 m e E 749930.66 m; deste, segue confrontando com Lote 49, com os seguintes azimute plano e distância:267°31'59.80" e 3.33 m; até o vértice Pt4, de coordenadas N 8801890.05 m e E 749927.33 m; deste, segue confrontando com Lote 49, com os seguintes azimute plano e distância:288°19'19.01" e 2.29 m; até o vértice Pt5, de coordenadas N 8801890.77 m e E 749925.16 m; deste, segue confrontando com Lote 19, com os seguintes azimute plano e distância:18°58'31.96" e 15.53 m; até o vértice Pt0, de coordenadas N 8801905.46 m e E 749930.21 m, encerrando esta descrição. Todas as coordenadas aqui descritas estão georreferenciadas ao Sistema Geodésico Brasileiro, e encontram-se representadas no sistema UTM, referenciadas ao Meridiano Central -45, tendo como DATUM SIRGAS 2000	20/2021
----	---	---	---------



PREFEITURA  
**XIQUE-XIQUE**  
TRABALHO SÉRIO, FUTURO CERTO.

SECRETARIA DA  
AÇÃO SOCIAL,  
TRABALHO E RENDA

21	<p><b>PREFEITURA MUNICIPAL DE XIQUE-XIQUE</b> <b>CNPJ Nº 13.880.257/0001-27 EDIFÍCIO JOSÉ PEREGRINO - PRAÇA DOM MÁXIMO, 384 - CENTRO, XIQUE-XIQUE - BA, 47400-000</b></p>	<p>.Todos os azimutes e distâncias, área e perímetro foram calculados no plano de projeção UTM.</p> <p><b>LOTE 21 (vinte e um) do SETOR 02 (dois) da QUADRA 18 (dezoito)</b>, localizado no Bairro Conjunto Habitacional Raul Teixeira Braga, Xique-Xique/BA, com as seguintes descrição, caracterização e confrontações: Inicia-se a descrição deste perímetro no vértice Pt0, de coordenadas N 8801903.22 m e E 749938.95 m, Datum SIRGAS 2000 com Meridiano Central -45, localizado a Rua Cinquenta e Seis, Conjunto Habitacional Raul Teixeira Braga, deste, segue confrontando com Rua Cinquenta e Seis, com os seguintes azimute plano e distância:107°34'57.15" e 8.07 m; até o vértice Pt1, de coordenadas N 8801900.78 m e E 749946.64 m; deste, segue confrontando com Lote 22, com os seguintes azimute plano e distância:197°27'19.84" e 16.01 m; até o vértice Pt2, de coordenadas N 8801885.51 m e E 749941.84 m; deste, segue confrontando com Lotes 46 e 47, com os seguintes azimute plano e distância:288°56'34.39" e 7.59 m; até o vértice Pt3, de coordenadas N 8801887.97 m e E 749934.66 m; deste, segue confrontando com Lote 20, com os seguintes azimute plano e distância:15°43'10.61" e 15.83 m; até o vértice Pt0, de coordenadas N 8801903.22 m e E 749938.95 m, encerrando esta descrição. Todas as coordenadas aqui descritas estão georreferenciadas ao Sistema Geodésico Brasileiro, e encontram-se representadas no sistema UTM, referenciadas ao Meridiano Central -45, tendo como DATUM SIRGAS 2000 .Todos os azimutes e distâncias, área e perímetro foram calculados no plano de projeção UTM.</p>	21/2021
----	---	--	---------



PREFEITURA  
**XIQUE-XIQUE**  
TRABALHO SÉRIO, FUTURO CERTO.

SECRETARIA DA  
AÇÃO SOCIAL,  
TRABALHO E RENDA

22	<p><b>LUIS PAULO OLIVEIRA DO NASCIMENTO</b>, brasileiro, solteiro, maior, pescador, RG nº 05.506.103-67 SSP/BA, CPF/MF nº 498.393.815-04; Filiação: Nome da Mãe: Izabel Oliveira do Nascimento Nome do Pai: Dionísio Rodrigues do Nascimento. Endereço: residente e domiciliado na Rua 56, nº 390, Bairro Conjunto Habitacional Raul Teixeira Braga, Xique-Xique Bahia /BA.</p> <p><b>MARIA EUNICE DA SILVA</b>, brasileira, casada, maior, lavradora, RG nº 37.543.037-4 SSP/SP,</p>	<p><b>LOTE 22 (vinte e dois) do SETOR 02 (dois) da QUADRA 18 (dezoito)</b>, localizado no Bairro Conjunto Habitacional Raul Teixeira Braga, Xique-Xique/BA, com as seguintes descrição, caracterização e confrontações: Inicia-se a descrição deste perímetro no vértice Pt0, de coordenadas N 8801901.70 m e E 749946.93 m, Datum SIRGAS 2000 com Meridiano Central -45, localizado a Rua Cinquenta e Seis, Conjunto Habitacional Raul Teixeira Braga, deste, segue confrontando com Rua Cinquenta e Seis, com os seguintes azimute plano e distância: 107°31'27.80" e 7.36 m; até o vértice Pt1, de coordenadas N 8801899.49 m e E 749953.95 m; deste, segue confrontando com Lote 23, com os seguintes azimute plano e distância: 201°20'3.13" e 17.41 m; até o vértice Pt2, de coordenadas N 8801883.27 m e E 749947.61 m; deste, segue confrontando com Lote 46, com os seguintes azimute plano e distância: 291°11'21.52" e 6.19 m; até o vértice Pt3, de coordenadas N 8801885.51 m e E 749941.84 m; deste, segue confrontando com Lote 21, com os seguintes azimute plano e distância: 17°26'45.23" e 16.98 m; até o vértice Pt0, de coordenadas N 8801901.70 m e E 749946.93 m, encerrando esta descrição. Todas as coordenadas aqui descritas estão georreferenciadas ao Sistema Geodésico Brasileiro, e encontram-se representadas no sistema UTM, referenciadas ao Meridiano Central -45, tendo como DATUM SIRGAS 2000. Todos os azimutes e distâncias, área e perímetro foram calculados no plano de projeção UTM.</p>	22/2021
----	---	---	---------





PREFEITURA  
**XIQUE-XIQUE**  
TRABALHO SÉRIO, FUTURO CERTO.

SECRETARIA DA  
AÇÃO SOCIAL,  
TRABALHO E RENDA

<p>24</p>	<p><b>PREFEITURA MUNICIPAL DE XIQUE-XIQUE</b> CNPJ Nº 13.880.257/0001-27 EDIFÍCIO JOSÉ PEREGRINO - PRAÇA DOM MÁXIMO, 384 - CENTRO, XIQUE-XIQUE - BA, 47400-000</p>	<p>(dois) da <b>QUADRA 18 (dezoito)</b>, localizado no Bairro Conjunto Habitacional Raul Teixeira Braga, Xique-Xique/BA, com as seguintes descrição, caracterização e confrontações: Inicia-se a descrição deste perímetro no vértice Pt0, de coordenadas N 8801896.63 m e E 749961.15 m, Datum SIRGAS 2000 com Meridiano Central -45, localizado a Rua Cinquenta e Seis, Conjunto Habitacional Raul Teixeira Braga, deste, segue confrontando com Rua Cinquenta e Seis, com os seguintes azimute plano e distância:109°11'8.28" e 9.12 m; até o vértice Pt1, de coordenadas N 8801893.63 m e E 749969.77 m; deste, segue confrontando com Lote 25, com os seguintes azimute plano e distância:202°20'9.21" e 16.88 m; até o vértice Pt2, de coordenadas N 8801878.02 m e E 749963.35 m; deste, segue confrontando com Lote 43, com os seguintes azimute plano e distância:290°32'25.22" e 1.85 m; até o vértice Pt3, de coordenadas N 8801878.67 m e E 749961.62 m; deste, segue confrontando com Lotes 44 e 45, com os seguintes azimute plano e distância:287°55'47.56" e 6.77 m; até o vértice Pt4, de coordenadas N 8801880.75 m e E 749955.19 m; deste, segue confrontando com Lote 23, com os seguintes azimute plano e distância:20°34'59.66" e 16.96 m; até o vértice Pt0, de coordenadas N 8801896.63 m e E 749961.15 m, encerrando esta descrição. Todas as coordenadas aqui descritas estão georreferenciadas ao Sistema Geodésico Brasileiro, e encontram-se representadas no sistema UTM, referenciadas ao Meridiano Central -45, tendo como DATUM SIRGAS 2000 .Todos os azimutes e distâncias, área e perímetro foram calculados no plano de projeção UTM.</p>	<p>25/2021</p>
<p>25</p>		<p><b>LOTE 25 (vinte e cinco)</b> do <b>SETOR 02 (dois)</b> da <b>QUADRA 18 (dezoito)</b>, localizado no Bairro Conjunto Habitacional Raul Teixeira Braga, Xique-</p>	



PREFEITURA  
**XIQUE-XIQUE**  
TRABALHO SÉRIO, FUTURO CERTO.

SECRETARIA DA  
AÇÃO SOCIAL,  
TRABALHO E RENDA

26	<p><b>PREFEITURA MUNICIPAL DE XIQUE-XIQUE</b> CNPJ Nº 13.880.257/0001-27 EDIFÍCIO JOSÉ PEREGRINO - PRAÇA DOM MÁXIMO, 384 - CENTRO, XIQUE-XIQUE - BA, 47400-000</p>	<p>Xique/BA, com as seguintes descrição, caracterização e confrontações: Inicia-se a descrição deste perímetro no vértice Pt0, de coordenadas N 8801893.58 m e E 749969.75 m, Datum SIRGAS 2000 com Meridiano Central -45, localizado a Rua Cinquenta e Seis, Conjunto Habitacional Raul Teixeira Braga, deste, segue confrontando com Rua Cinquenta e Seis, com os seguintes azimute plano e distância:106°43'10.39" e 8.43 m; até o vértice Pt1, de coordenadas N 8801891.15 m e E 749977.83 m; deste, segue confrontando com Lote 26, com os seguintes azimute plano e distância:201°33'6.07" e 17.16 m; até o vértice Pt2, de coordenadas N 8801875.19 m e E 749971.52 m; deste, segue confrontando com Lotes 41, 42 e 43, com os seguintes azimute plano e distância:289°06'45.32" e 8.64 m; até o vértice Pt3, de coordenadas N 8801878.02 m e E 749963.35 m; deste, segue confrontando com Lote 24, com os seguintes azimute plano e distância:22°20'35.58" e 16.82 m; até o vértice Pt0, de coordenadas N 8801893.58 m e E 749969.75 m, encerrando esta descrição. Todas as coordenadas aqui descritas estão georreferenciadas ao Sistema Geodésico Brasileiro, e encontram-se representadas no sistema UTM, referenciadas ao Meridiano Central -45, tendo como DATUM SIRGAS 2000 .Todos os azimutes e distâncias, área e perímetro foram calculados no plano de projeção UTM.</p> <p><b>LOTE 26 (vinte e seis) do SETOR 02 (dois) da QUADRA 18 (dezoito)</b>, localizado no Bairro Conjunto Habitacional Raul Teixeira Braga, Xique-Xique/BA, com as seguintes descrição, caracterização e confrontações: Inicia-se a descrição deste perímetro no vértice Pt0,</p>	26/2021
----	--	--	---------



PREFEITURA  
**XIQUE-XIQUE**  
TRABALHO SÉRIO, FUTURO CERTO.

SECRETARIA DA  
**AÇÃO SOCIAL,  
TRABALHO E RENDA**

27	<p><b>PREFEITURA MUNICIPAL DE XIQUE-XIQUE CNPJ Nº 13.880.257/0001-27 EDIFÍCIO JOSÉ PEREGRINO - PRAÇA DOM MÁXIMO, 384 - CENTRO, XIQUE-XIQUE - BA, 47400-000</b></p>	<p>de coordenadas N 8801891.12 m e E 749977.82 m, Datum SIRGAS 2000 com Meridiano Central -45, localizado a Rua Cinquenta e Seis, Bairro Conjunto Habitacional Raul Teixeira Braga, deste, segue confrontando com Rua Cinquenta e Seis, com os seguintes azimute plano e distância:108°03'26.70" e 7.33 m; até o vértice Pt1, de coordenadas N 8801888.85 m e E 749984.79 m; deste, segue confrontando com Lote 27, com os seguintes azimute plano e distância:200°21'16.94" e 17.61 m; até o vértice Pt2, de coordenadas N 8801872.34 m e E 749978.66 m; deste, segue confrontando com Lotes 40 e 41, com os seguintes azimute plano e distância:290°12'43.30" e 7.68 m; até o vértice Pt3, de coordenadas N 8801874.99 m e E 749971.45 m; deste, segue confrontando com Lote 25, com os seguintes azimute plano e distância:21°33'30.49" e 17.34 m; até o vértice Pt0, de coordenadas N 8801891.12 m e E 749977.82 m, encerrando esta descrição. Todas as coordenadas aqui descritas estão georreferenciadas ao Sistema Geodésico Brasileiro, e encontram-se representadas no sistema UTM, referenciadas ao Meridiano Central -45, tendo como DATUM SIRGAS 2000 .Todos os azimutes e distâncias, área e perímetro foram calculados no plano de projeção UTM.</p> <p><b>LOTE 27 (vinte e sete) do SETOR 02 (dois) da QUADRA 18 (dezoito), localizado no Bairro Conjunto Habitacional Raul Teixeira Braga, Xique-Xique/BA, com as seguintes descrição, caracterização e confrontações: Inicia-se a descrição deste perímetro no vértice Pt0, de coordenadas N 8801888.84 m e E 749984.80 m, Datum SIRGAS 2000 com Meridiano Central -45, localizado a Rua</b></p>	27/2021
----	--	---	---------



PREFEITURA  
**XIQUE-XIQUE**  
TRABALHO SÉRIO, FUTURO CERTO.

SECRETARIA DA  
AÇÃO SOCIAL,  
TRABALHO E RENDA

28	<p><b>PREFEITURA MUNICIPAL DE XIQUE-XIQUE</b> <b>CNPJ Nº 13.880.257/0001-27 EDIFÍCIO JOSÉ</b> <b>PEREGRINO - PRAÇA DOM MÁXIMO, 384 -</b> <b>CENTRO, XIQUE-XIQUE - BA, 47400-000</b></p>	<p>Cinquenta e Seis, Bairro Conjunto Habitacional Raul Teixeira Braga, deste, segue confrontando com Rua Cinquenta e Seis, com os seguintes azimute plano e distância:106°11'32.29" e 9.61 m; até o vértice Pt1, de coordenadas N 8801886.16 m e E 749994.02 m; deste, segue confrontando com Lote 28, com os seguintes azimute plano e distância:201°03'13.62" e 17.23 m; até o vértice Pt2, de coordenadas N 8801870.08 m e E 749987.83 m; deste, segue confrontando com Lote 40, com os seguintes azimute plano e distância:283°49'8.20" e 9.44 m; até o vértice Pt3, de coordenadas N 8801872.34 m e E 749978.66 m; deste, segue confrontando com Lote 26, com os seguintes azimute plano e distância:20°23'11.61" e 17.61 m; até o vértice Pt0, de coordenadas N 8801888.84 m e E 749984.80 m, encerrando esta descrição. Todas as coordenadas aqui descritas estão georreferenciadas ao Sistema Geodésico Brasileiro, e encontram-se representadas no sistema UTM, referenciadas ao Meridiano Central -45, tendo como DATUM SIRGAS 2000 .Todos os azimutes e distâncias, área e perímetro foram calculados no plano de projeção UTM.</p> <p><b>LOTE 28 (vinte e oito) do SETOR 02 (dois) da QUADRA 18 (dezoito),</b> localizado no Bairro Conjunto Habitacional Raul Teixeira Braga, Xique-Xique/BA, com as seguintes descrição, caracterização e confrontações: Inicia-se a descrição deste perímetro no vértice Pt0, de coordenadas N 8801886.10 m e E 749994.00 m, Datum SIRGAS 2000 com Meridiano Central -45, localizado a Rua Cinquenta e Seis, Bairro Conjunto Habitacional Raul Teixeira Braga, deste, segue confrontando com Rua Cinquenta e</p>	28/2021
----	---	---	---------





PREFEITURA  
**XIQUE-XIQUE**  
TRABALHO SÉRIO, FUTURO CERTO.

SECRETARIA DA  
AÇÃO SOCIAL,  
TRABALHO E RENDA

30	<p><b>PREFEITURA MUNICIPAL DE XIQUE-XIQUE</b> <b>CNPJ Nº 13.880.257/0001-27 EDIFÍCIO JOSÉ PEREGRINO - PRAÇA DOM MÁXIMO, 384 - CENTRO, XIQUE-XIQUE - BA, 47400-000</b></p>	<p>Seis, com os seguintes azimute plano e distância:108°07'45.67" e 8.07 m; até o vértice Pt1, de coordenadas N 8801883.59 m e E 750001.67 m; deste, segue confrontando com Lote 30, com os seguintes azimute plano e distância:202°38'7.35" e 16.73 m; até o vértice Pt2, de coordenadas N 8801868.15 m e E 749995.23 m; deste, segue confrontando com Lote 39, com os seguintes azimute plano e distância:287°38'23.07" e 7.61 m; até o vértice Pt3, de coordenadas N 8801870.46 m e E 749987.97 m; deste, segue confrontando com Lote 27, com os seguintes azimute plano e distância:21°04'38.88" e 16.77 m; até o vértice Pt0, de coordenadas N 8801886.10 m e E 749994.00 m, encerrando esta descrição. Todas as coordenadas aqui descritas estão georreferenciadas ao Sistema Geodésico Brasileiro, e encontram-se representadas no sistema UTM, referenciadas ao Meridiano Central -45, tendo como DATUM SIRGAS 2000 .Todos os azimutes e distâncias, área e perímetro foram calculados no plano de projeção UTM.</p> <p><b>LOTE 30 (trinta) do SETOR 02 (dois) da QUADRA 18 (dezoito)</b>, localizado no Bairro Conjunto Habitacional Raul Teixeira Braga, Xique-Xique/BA, com as seguintes descrição, caracterização e confrontações: Inicia-se a descrição deste perímetro no vértice Pt0, de coordenadas N 8801883.47 m e E 750001.62 m, Datum SIRGAS 2000 com Meridiano Central -45, localizado a Rua Cinquenta e Seis, Bairro Conjunto Habitacional Raul Teixeira Braga, deste, segue confrontando com Rua Cinquenta e Seis, com os seguintes azimute plano e distância:110°17'10.09" e 8.79 m; até o vértice Pt1, de coordenadas N 8801880.42 m e E 750009.87 m; deste, segue confrontando com Lote 31, com os seguintes azimute plano e distância:200°30'2.60" e</p>	30/2021
----	---	---	---------



PREFEITURA  
**XIQUE-XIQUE**  
TRABALHO SÉRIO, FUTURO CERTO.

SECRETARIA DA  
AÇÃO SOCIAL,  
TRABALHO E RENDA

<p>31</p>	<p><b>JANICE NUNES SANTOS</b>, brasileira, solteira, maior, lavradora, RG nº 16.233.747-74 SSP/BA, CPF/MF nº 066.676.205-89; Filiação: Nome da Mãe: Lucileide Nunes do Carmo Nome do Pai: Antônio Francisco dos Santos. Endereço: residente e domiciliada na Rua 56, nº 448, Bairro Conjunto Habitacional Raul Teixeira Braga, Xique-Xique Bahia /BA.</p>	<p>16.62 m; até o vértice Pt2, de coordenadas N 8801864.85 m e E 750004.05 m; deste, segue confrontando com Lote 38, com os seguintes azimute plano e distância:290°28'17.48" e 9.41 m; até o vértice Pt3, de coordenadas N 8801868.15 m e E 749995.23 m; deste, segue confrontando com Lote 28, com os seguintes azimute plano e distância:22°38'11.78" e 16.61 m; até o vértice Pt0, de coordenadas N 8801883.47 m e E 750001.62 m, encerrando esta descrição. Todas as coordenadas aqui descritas estão georreferenciadas ao Sistema Geodésico Brasileiro, e encontram-se representadas no sistema UTM, referenciadas ao Meridiano Central -45, tendo como DATUM SIRGAS 2000 .Todos os azimutes e distâncias, área e perímetro foram calculados no plano de projeção UTM.</p> <p><b>LOTE 31 (trinta e um) do SETOR 02 (dois) da QUADRA 18 (dezoito)</b>, localizado no Bairro Conjunto Habitacional Raul Teixeira Braga, Xique-Xique/BA, com as seguintes descrição, caracterização e confrontações: Inicia-se a descrição deste perímetro no vértice Pt0, de coordenadas N 8801881.04 m e E 750010.10 m, Datum SIRGAS 2000 com Meridiano Central -45, localizado a Rua Cinquenta e Seis, Bairro Conjunto Habitacional Raul Teixeira Braga, deste, segue confrontando com Rua Cinquenta e Seis, com os seguintes azimute plano e distância:107°00'25.64" e 6.78 m; até o vértice Pt1, de coordenadas N 8801879.06 m e E 750016.58 m; deste, segue</p>	<p>31/2021</p>
-----------	---	--	----------------



PREFEITURA  
**XIQUE-XIQUE**  
TRABALHO SÉRIO, FUTURO CERTO.

SECRETARIA DA  
AÇÃO SOCIAL,  
TRABALHO E RENDA

32	<p><b>PREFEITURA MUNICIPAL DE XIQUE-XIQUE</b> <b>CNPJ Nº 13.880.257/0001-27 EDIFÍCIO JOSÉ</b> <b>PEREGRINO - PRAÇA DOM MÁXIMO, 384 -</b> <b>CENTRO, XIQUE-XIQUE - BA, 47400-000</b></p>	<p>confrontando com Lote 32, com os seguintes azimute plano e distância:199°10'28.78" e 16.62 m; até o vértice Pt2, de coordenadas N 8801863.36 m e E 750011.12 m; deste, segue confrontando com Lote 37, com os seguintes azimute plano e distância:291°53'47.84" e 7.15 m; até o vértice Pt3, de coordenadas N 8801866.03 m e E 750004.49 m; deste, segue confrontando com Lote 30, com os seguintes azimute plano e distância:20°30'20.26" e 16.03 m; até o vértice Pt0, de coordenadas N 8801881.04 m e E 750010.10 m, encerrando esta descrição. Todas as coordenadas aqui descritas estão georreferenciadas ao Sistema Geodésico Brasileiro, e encontram-se representadas no sistema UTM, referenciadas ao Meridiano Central -45, tendo como DATUM SIRGAS 2000 .Todos os azimutes e distâncias, área e perímetro foram calculados no plano de projeção UTM.</p> <p><b>LOTE 32 (trinta e dois) do SETOR 02 (dois) da QUADRA 18 (dezoito),</b> localizado no Bairro Conjunto Habitacional Raul Teixeira Braga, Xique-Xique/BA, com as seguintes descrição, caracterização e confrontações: Inicia-se a descrição deste perímetro no vértice Pt0, de coordenadas N 8801878.40 m e E 750016.36 m, Datum SIRGAS 2000 com Meridiano Central -45, localizado a Rua Cinquenta e Seis, Bairro Conjunto Habitacional Raul Teixeira Braga, deste, segue confrontando com Rua Cinquenta e Seis, com os seguintes azimute plano e distância:109°12'23.91" e 5.69 m; até o vértice Pt1, de coordenadas N 8801876.53 m e E 750021.73 m; deste, segue confrontando com Lote 33, com os seguintes azimute plano e distância:199°17'5.78" e 15.53 m; até o</p>	32/2021
----	---	--	---------



PREFEITURA  
**XIQUE-XIQUE**  
TRABALHO SÉRIO, FUTURO CERTO.

SECRETARIA DA  
**AÇÃO SOCIAL,  
TRABALHO E RENDA**

33	<p><b>PREFEITURA MUNICIPAL DE XIQUE-XIQUE CNPJ Nº 13.880.257/0001-27 EDIFÍCIO JOSÉ PEREGRINO - PRAÇA DOM MÁXIMO, 384 - CENTRO, XIQUE-XIQUE - BA, 47400-000</b></p>	<p>vértice Pt2, de coordenadas N 8801861.88 m e E 750016.60 m; deste, segue confrontando com Lote 36, com os seguintes azimute plano e distância: 285°09'5.00" e 5.67 m; até o vértice Pt3, de coordenadas N 8801863.36 m e E 750011.13 m; deste, segue confrontando com Lote 31, com os seguintes azimute plano e distância: 19°11'9.83" e 15.93 m; até o vértice Pt0, de coordenadas N 8801878.40 m e E 750016.36 m, encerrando esta descrição. Todas as coordenadas aqui descritas estão georreferenciadas ao Sistema Geodésico Brasileiro, e encontram-se representadas no sistema UTM, referenciadas ao Meridiano Central -45, tendo como DATUM SIRGAS 2000. Todos os azimutes e distâncias, área e perímetro foram calculados no plano de projeção UTM.</p> <p><b>LOTE 33 (trinta e três) do SETOR 02 (dois) da QUADRA 18 (dezoito), localizado no Bairro Conjunto Habitacional Raul Teixeira Braga, Xique-Xique/BA, com as seguintes descrição, caracterização e confrontações: Inicia-se a descrição deste perímetro no vértice Pt0, de coordenadas N 8801876.29 m e E 750021.65 m, Datum SIRGAS 2000 com Meridiano Central -45, localizado a Rua Cinquenta e Seis, Bairro Conjunto Habitacional Raul Teixeira Braga, deste, segue confrontando com Rua Cinquenta e Seis, com os seguintes azimute plano e distância: 106°10'57.65" e 4.77 m; até o vértice Pt1, de coordenadas N 8801874.96 m e E 750026.23 m; deste, segue confrontando com Lote 34, com os seguintes azimute plano e distância: 196°43'51.71" e 15.25 m; até o vértice Pt2, de coordenadas N 8801860.36 m e E 750021.84 m; deste, segue confrontando com Lote 35, com os</b></p>	33/2021
----	--	---	---------



PREFEITURA  
**XIQUE-XIQUE**  
TRABALHO SÉRIO, FUTURO CERTO.

SECRETARIA DA  
AÇÃO SOCIAL,  
TRABALHO E RENDA

34	<p><b>PREFEITURA MUNICIPAL DE XIQUE-XIQUE CNPJ Nº 13.880.257/0001-27 EDIFÍCIO JOSÉ PEREGRINO - PRAÇA DOM MÁXIMO, 384 - CENTRO, XIQUE-XIQUE - BA, 47400-000</b></p>	<p>seguintes azimute plano e distância:289°20'10.00" e 1.57 m; até o vértice Pt3, de coordenadas N 8801860.87 m e E 750020.36 m; deste, segue confrontando com Lote 36, com os seguintes azimute plano e distância:284°56'15.46" e 3.88 m; até o vértice Pt4, de coordenadas N 8801861.88 m e E 750016.61 m; deste, segue confrontando com Lote 32, com os seguintes azimute plano e distância:19°16'42.69" e 15.27 m; até o vértice Pt0, de coordenadas N 8801876.29 m e E 750021.65 m, encerrando esta descrição. Todas as coordenadas aqui descritas estão georreferenciadas ao Sistema Geodésico Brasileiro, e encontram-se representadas no sistema UTM, referenciadas ao Meridiano Central -45, tendo como DATUM SIRGAS 2000 .Todos os azimutes e distâncias, área e perímetro foram calculados no plano de projeção UTM.</p> <p><b>LOTE 34 (trinta e quatro) do SETOR 02 (dois) da QUADRA 18 (dezoito), localizado no Bairro Conjunto Habitacional Raul Teixeira Braga, Xique-Xique/BA, com as seguintes descrição, caracterização e confrontações: Inicia-se a descrição deste perímetro no vértice Pt0, de coordenadas N 8801874.96 m e E 750026.23 m, Datum SIRGAS 2000 com Meridiano Central -45, localizado a Rua Cinquenta e Seis, Bairro Conjunto Habitacional Raul Teixeira Braga, deste, segue confrontando com Rua Cinquenta e Seis, com os seguintes azimute plano e distância:112°23'22.45" e 6.65 m; até o vértice Pt1, de coordenadas N 8801872.43 m e E 750032.37 m; deste, segue confrontando com Transversal 06, com os seguintes azimute plano e distância:200°02'1.10" e 14.87 m; até o vértice Pt2, de coordenadas N 8801858.45 m e E 750027.28 m; deste, segue confrontando com Lote 35, com os seguintes azimute plano e distância:289°15'19.88" e 5.76 m; até o vértice Pt3, de coordenadas N 8801860.35</b></p>	34/2021
----	--	--	---------



PREFEITURA  
**XIQUE-XIQUE**  
TRABALHO SÉRIO, FUTURO CERTO.

SECRETARIA DA  
AÇÃO SOCIAL,  
TRABALHO E RENDA

35	<p><b>PREFEITURA MUNICIPAL DE XIQUE-XIQUE CNPJ Nº 13.880.257/0001-27 EDIFÍCIO JOSÉ PEREGRINO - PRAÇA DOM MÁXIMO, 384 - CENTRO, XIQUE-XIQUE - BA, 47400-000</b></p>	<p>m e E 750021.84 m; deste, segue confrontando com Lote 33, com os seguintes azimute plano e distância: 16°43'44.60" e 15.25 m; até o vértice Pt0, de coordenadas N 8801874.96 m e E 750026.23 m, encerrando esta descrição. Todas as coordenadas aqui descritas estão georreferenciadas ao Sistema Geodésico Brasileiro, e encontram-se representadas no sistema UTM, referenciadas ao Meridiano Central -45, tendo como DATUM SIRGAS 2000. Todos os azimutes e distâncias, área e perímetro foram calculados no plano de projeção UTM.</p> <p><b>LOTE 35 (trinta e cinco) do SETOR 02 (dois) da QUADRA 18 (dezoito), localizado no Bairro Conjunto Habitacional Raul Teixeira Braga, Xique-Xique/BA, com as seguintes descrição, caracterização e confrontações: Inicia-se a descrição deste perímetro no vértice Pt0, de coordenadas N 8801860.87 m e E 750020.36 m, Datum SIRGAS 2000 com Meridiano Central -45, localizado a Rua Cinquenta e Sete, Bairro Conjunto Habitacional Raul Teixeira Braga, deste, segue confrontando com Lotes 33 e 34, com os seguintes azimute plano e distância: 109°24'46.50" e 6.73 m; até o vértice Pt1, de coordenadas N 8801858.63 m e E 750026.70 m; deste, segue confrontando com Transversal 06, com os seguintes azimute plano e distância: 200°20'45.02" e 14.30 m; até o vértice Pt2, de coordenadas N 8801845.23 m e E 750021.73 m; deste, segue confrontando com Rua Cinquenta e Sete, com os seguintes azimute plano e distância: 288°16'18.97" e 7.20 m; até o vértice Pt3, de coordenadas N 8801847.49 m e E 750014.90 m; deste, segue confrontando com Lote 36, com os seguintes azimute plano e</b></p>	35/2021
----	--	--	---------



PREFEITURA  
**XIQUE-XIQUE**  
TRABALHO SÉRIO, FUTURO CERTO.

SECRETARIA DA  
AÇÃO SOCIAL,  
TRABALHO E RENDA

36	<p><b>PREFEITURA MUNICIPAL DE XIQUE-XIQUE</b> CNPJ Nº 13.880.257/0001-27 EDIFÍCIO JOSÉ PEREGRINO - PRAÇA DOM MÁXIMO, 384 - CENTRO, XIQUE-XIQUE - BA, 47400-000</p>	<p>distância:22°10'43.80" e 14.45 m; até o vértice Pt0, de coordenadas N 8801860.87 m e E 750020.36 m, encerrando esta descrição. Todas as coordenadas aqui descritas estão georreferenciadas ao Sistema Geodésico Brasileiro, e encontram-se representadas no sistema UTM, referenciadas ao Meridiano Central -45, tendo como DATUM SIRGAS 2000 .Todos os azimutes e distâncias, área e perímetro foram calculados no plano de projeção UTM.</p> <p><b>LOTE 36 (trinta e seis) do SETOR 02 (dois) da QUADRA 18 (dezoito)</b>, localizado no Bairro Conjunto Habitacional Raul Teixeira Braga, Xique-Xique/BA, com as seguintes descrição, caracterização e confrontações: Inicia-se a descrição deste perímetro no vértice Pt0, de coordenadas N 8801863.61 m e E 750010.51 m, Datum SIRGAS 2000 com Meridiano Central -45, localizado a Rua Cinquenta e Sete, Bairro Conjunto Habitacional Raul Teixeira Braga, deste, segue confrontando com Lote 31, com os seguintes azimute plano e distância:112°12'0.19" e 0.66 m; até o vértice Pt1, de coordenadas N 8801863.36 m e E 750011.12 m; deste, segue confrontando com Lotes 32 e 33, com os seguintes azimute plano e distância:105°04'37.71" e 9.56 m; até o vértice Pt2, de coordenadas N 8801860.87 m e E 750020.36 m; deste, segue confrontando com Lote 35, com os seguintes azimute plano e distância:202°12'7.44" e 14.52 m; até o vértice Pt3, de coordenadas N 8801847.43 m e E 750014.87 m; deste, segue confrontando com Rua Cinquenta e Sete, com os seguintes azimute plano e distância:288°15'16.57" e 10.75 m; até o vértice Pt4, de coordenadas N 8801850.79 m e E 750004.65 m; deste, segue</p>	36/2021
----	--	---	---------



PREFEITURA  
**XIQUE-XIQUE**  
TRABALHO SÉRIO, FUTURO CERTO.

SECRETARIA DA  
AÇÃO SOCIAL,  
TRABALHO E RENDA

37	<p><b>PREFEITURA MUNICIPAL DE XIQUE-XIQUE CNPJ Nº 13.880.257/0001-27 EDIFÍCIO JOSÉ PEREGRINO - PRAÇA DOM MÁXIMO, 384 - CENTRO, XIQUE-XIQUE - BA, 47400-000</b></p>	<p>confrontando com Lote 37, com os seguintes azimute plano e distância:24°34'22.84" e 14.09 m; até o vértice Pt0, de coordenadas N 8801863.61 m e E 750010.51 m, encerrando esta descrição. Todas as coordenadas aqui descritas estão georreferenciadas ao Sistema Geodésico Brasileiro, e encontram-se representadas no sistema UTM, referenciadas ao Meridiano Central -45, tendo como DATUM SIRGAS 2000 .Todos os azimutes e distâncias, área e perímetro foram calculados no plano de projeção UTM.</p> <p><b>LOTE 37 (trinta e sete) do SETOR 02 (dois) da QUADRA 18 (dezoito), localizado no Bairro Conjunto Habitacional Raul Teixeira Braga, Xique-Xique/BA, com as seguintes descrição, caracterização e confrontações: Inicia-se a descrição deste perímetro no vértice Pt0, de coordenadas N 8801866.03 m e E 750004.49 m, Datum SIRGAS 2000 com Meridiano Central -45, localizado a Rua Cinquenta e Sete, Bairro Conjunto Habitacional Raul Teixeira Braga, deste, segue confrontando com Lote 31, com os seguintes azimute plano e distância:111°52'33.34" e 6.49 m; até o vértice Pt1, de coordenadas N 8801863.61 m e E 750010.51 m; deste, segue confrontando com Lote 36, com os seguintes azimute plano e distância:204°34'38.30" e 14.08 m; até o vértice Pt2, de coordenadas N 8801850.80 m e E 750004.65 m; deste, segue confrontando com Rua Cinquenta e Sete, com os seguintes azimute plano e distância:288°56'47.52" e 5.06 m; até o vértice Pt3, de coordenadas N 8801852.44 m e E 749999.87 m; deste, segue confrontando com Lote 38, com os seguintes azimute plano e distância:21°40'35.21" e 13.09 m; até o vértice Pt4, de coordenadas N 8801864.61 m e E 750004.71 m; deste, segue confrontando com Lote 30, com os seguintes azimute plano e distância:290°22'49.90" e 0.70 m; até o</b></p>	37/2021
----	--	--	---------





PREFEITURA  
**XIQUE-XIQUE**  
TRABALHO SÉRIO, FUTURO CERTO.

SECRETARIA DA  
**AÇÃO SOCIAL,  
TRABALHO E RENDA**

38	<p><b>PREFEITURA MUNICIPAL DE XIQUE-XIQUE CNPJ Nº 13.880.257/0001-27 EDIFÍCIO JOSÉ PEREGRINO - PRAÇA DOM MÁXIMO, 384 - CENTRO, XIQUE-XIQUE - BA, 47400-000</b></p>	<p>vértice Pt5, de coordenadas N 8801864.85 m e E 750004.05 m; deste, segue confrontando com Lote 30, com os seguintes azimute plano e distância:20°29'10.03" e 1.25 m; até o vértice Pt0, de coordenadas N 8801866.03 m e E 750004.49 m, encerrando esta descrição. Todas as coordenadas aqui descritas estão georreferenciadas ao Sistema Geodésico Brasileiro, e encontram-se representadas no sistema UTM, referenciadas ao Meridiano Central -45, tendo como DATUM SIRGAS 2000 .Todos os azimutes e distâncias, área e perímetro foram calculados no plano de projeção UTM.</p> <p><b>LOTE 38 (trinta e oito) do SETOR 02 (dois) da QUADRA 18 (dezoito), localizado no Bairro Conjunto Habitacional Raul Teixeira Braga, Xique-Xique/BA, com as seguintes descrição, caracterização e confrontações: Inicia-se a descrição deste perímetro no vértice Pt0, de coordenadas N 8801868.14 m e E 749995.23 m, Datum SIRGAS 2000 com Meridiano Central -45, localizado a Rua Cinquenta e Sete, Bairro Conjunto Habitacional Raul Teixeira Braga, deste, segue confrontando com Lote 30, com os seguintes azimute plano e distância:110°27'15.27" e 10.12 m; até o vértice Pt1, de coordenadas N 8801864.61 m e E 750004.71 m; deste, segue confrontando com Lote 37, com os seguintes azimute plano e distância:201°41'14.26" e 13.06 m; até o vértice Pt2, de coordenadas N 8801852.47 m e E 749999.88 m; deste, segue confrontando com Rua Cinquenta e Sete, com os seguintes azimute plano e distância:287°32'18.88" e 6.07 m; até o vértice Pt3, de coordenadas N 8801854.30 m e E 749994.10 m; deste, segue confrontando com Rua Cinquenta e Sete, com os seguintes azimute plano e distância:288°39'40.07" e 3.79 m; até o vértice Pt4, de coordenadas N 8801855.51 m e E 749990.50 m; deste, segue confrontando com Lote 39, com os seguintes azimute plano e distância:20°31'23.79" e 13.49 m; até o vértice Pt0, de coordenadas N 8801868.14 m e E 749995.23 m, encerrando esta descrição. Todas as coordenadas aqui</b></p>	38/2021
----	--	---	---------



PREFEITURA  
**XIQUE-XIQUE**  
TRABALHO SÉRIO, FUTURO CERTO.

SECRETARIA DA  
AÇÃO SOCIAL,  
TRABALHO E RENDA

39	<p><b>PREFEITURA MUNICIPAL DE XIQUE-XIQUE CNPJ Nº 13.880.257/0001-27 EDIFÍCIO JOSÉ PEREGRINO - PRAÇA DOM MÁXIMO, 384 - CENTRO, XIQUE-XIQUE - BA, 47400-000</b></p>	<p>descritas estão georreferenciadas ao Sistema Geodésico Brasileiro, e encontram-se representadas no sistema UTM, referenciadas ao Meridiano Central -45, tendo como DATUM SIRGAS 2000 .Todos os azimutes e distâncias, área e perímetro foram calculados no plano de projeção UTM.</p> <p><b>LOTE 39 (trinta e nove) do SETOR 02 (dois) da QUADRA 18 (dezoito),</b> localizado no Bairro Conjunto Habitacional Raul Teixeira Braga, Xique-Xique/BA, com as seguintes descrição, caracterização e confrontações: Inicia-se a descrição deste perímetro no vértice Pt0, de coordenadas N 8801870.45 m e E 749987.97 m, Datum SIRGAS 2000 com Meridiano Central -45, localizado a Rua Cinquenta e Sete, Bairro Conjunto Habitacional Raul Teixeira Braga, deste, segue confrontando com Lote 28, com os seguintes azimute plano e distância:107°39'33.28" e 7.61 m; até o vértice Pt1, de coordenadas N 8801868.14 m e E 749995.23 m; deste, segue confrontando com Lote 38, com os seguintes azimute plano e distância:200°30'41.40" e 13.85 m; até o vértice Pt2, de coordenadas N 8801855.17 m e E 749990.37 m; deste, segue confrontando com Rua Cinquenta e Sete, com os seguintes azimute plano e distância:287°40'34.30" e 7.51 m; até o vértice Pt3, de coordenadas N 8801857.45 m e E 749983.22 m; deste, segue confrontando com Lote 40, com os seguintes azimute plano e distância:20°05'10.12" e 13.85 m; até o vértice Pt0, de coordenadas N 8801870.45 m e E 749987.97 m, encerrando esta descrição. Todas as coordenadas aqui descritas estão georreferenciadas ao Sistema Geodésico Brasileiro, e encontram-se representadas no sistema UTM, referenciadas ao Meridiano Central -45, tendo como DATUM SIRGAS 2000 .Todos os azimutes e distâncias, área e perímetro foram calculados no plano de projeção UTM.</p>	39/2021
----	--	---	---------



PREFEITURA  
**XIQUE-XIQUE**  
TRABALHO SÉRIO, FUTURO CERTO.

SECRETARIA DA  
AÇÃO SOCIAL,  
TRABALHO E RENDA

40	<p><b>PREFEITURA MUNICIPAL DE XIQUE-XIQUE CNPJ Nº 13.880.257/0001-27 EDIFÍCIO JOSÉ PEREGRINO - PRAÇA DOM MÁXIMO, 384 - CENTRO, XIQUE-XIQUE - BA, 47400-000</b></p>	<p><b>LOTE 40 (quarenta) do SETOR 02 (dois) da QUADRA 18 (dezoito),</b> localizado no Bairro Conjunto Habitacional Raul Teixeira Braga, Xique-Xique/BA, com as seguintes descrição, caracterização e confrontações: Inicia-se a descrição deste perímetro no vértice Pt0, de coordenadas N 8801873.21 m e E 749976.26 m, Datum SIRGAS 2000 com Meridiano Central -45, localizado a Rua Cinquenta e Sete, Bairro Conjunto Habitacional Raul Teixeira Braga, deste, segue confrontando com Lote 26, com os seguintes azimute plano e distância: 110°04'0.65" e 2.55 m; até o vértice Pt1, de coordenadas N 8801872.33 m e E 749978.66 m; deste, segue confrontando com Lote 27, com os seguintes azimute plano e distância: 103°48'51.78" e 9.45 m; até o vértice Pt2, de coordenadas N 8801870.08 m e E 749987.83 m; deste, segue confrontando com Lote 39, com os seguintes azimute plano e distância: 200°05'51.64" e 13.53 m; até o vértice Pt3, de coordenadas N 8801857.37 m e E 749983.18 m; deste, segue confrontando com Rua Cinquenta e Sete, com os seguintes azimute plano e distância: 289°27'8.61" e 11.90 m; até o vértice Pt4, de coordenadas N 8801861.34 m e E 749971.96 m; deste, segue confrontando com Lote 41, com os seguintes azimute plano e distância: 19°54'51.96" e 12.63 m; até o vértice Pt0, de coordenadas N 8801873.21 m e E 749976.26 m, encerrando esta descrição. Todas as coordenadas aqui descritas estão georreferenciadas ao Sistema Geodésico Brasileiro, e encontram-se representadas no sistema UTM, referenciadas ao Meridiano Central -45, tendo como DATUM SIRGAS 2000. Todos os azimutes e distâncias, área e</p>	40/2021
----	--	--	---------



PREFEITURA  
**XIQUE-XIQUE**  
TRABALHO SÉRIO, FUTURO CERTO.

SECRETARIA DA  
AÇÃO SOCIAL,  
TRABALHO E RENDA

41	<p><b>PREFEITURA MUNICIPAL DE XIQUE-XIQUE CNPJ Nº 13.880.257/0001-27 EDIFÍCIO JOSÉ PEREGRINO - PRAÇA DOM MÁXIMO, 384 - CENTRO, XIQUE-XIQUE - BA, 47400-000</b></p>	<p>perímetro foram calculados no plano de projeção UTM.</p> <p><b>LOTE 41 (quarenta e um) do SETOR 02 (dois) da QUADRA 18 (dezoito)</b>, localizado no Bairro Conjunto Habitacional Raul Teixeira Braga, Xique-Xique/BA, com as seguintes descrição, caracterização e confrontações: Inicia-se a descrição deste perímetro no vértice Pt0, de coordenadas N 8801876.33 m e E 749968.19 m, Datum SIRGAS 2000 com Meridiano Central -45, localizado a Rua Cinquenta e Sete, Bairro Conjunto Habitacional Raul Teixeira Braga, deste, segue confrontando com Lote 25, com os seguintes azimute plano e distância: 108°59'7.22" e 3.52 m; até o vértice Pt1, de coordenadas N 8801875.18 m e E 749971.52 m; deste, segue confrontando com Lote 25, com os seguintes azimute plano e distância: 201°16'45.85" e 0.21 m; até o vértice Pt2, de coordenadas N 8801874.99 m e E 749971.45 m; deste, segue confrontando com Lote 26, com os seguintes azimute plano e distância: 110°17'36.51" e 5.13 m; até o vértice Pt3, de coordenadas N 8801873.21 m e E 749976.25 m; deste, segue confrontando com Lote 40, com os seguintes azimute plano e distância: 199°53'54.24" e 12.69 m; até o vértice Pt4, de coordenadas N 8801861.28 m e E 749971.93 m; deste, segue confrontando com Rua Cinquenta e Sete, com os seguintes azimute plano e distância: 288°00'18.14" e 6.56 m; até o vértice Pt5, de coordenadas N 8801863.31 m e E 749965.69 m; deste, segue confrontando com Rua Cinquenta e Sete, com os seguintes azimute plano e distância: 19°25'33.98" e 0.57 m; até o vértice Pt6, de coordenadas N 8801863.85 m e E 749965.88 m; deste, segue confrontando com Rua Cinquenta e Sete, com os seguintes azimute plano e distância: 285°55'19.33" e 1.91 m; até o vértice Pt7, de coordenadas N 8801864.37 m e E 749964.04 m; deste, segue confrontando com Lote 42, com os seguintes azimute plano e distância: 19°07'26.31" e 12.66 m; até o vértice Pt0, de coordenadas N 8801876.33 m e E 749968.19 m, encerrando esta descrição. Todas as coordenadas aqui descritas estão georreferenciadas ao Sistema Geodésico Brasileiro, e encontram-se representadas no sistema UTM, referenciadas ao Meridiano Central -45, tendo como DATUM SIRGAS 2000. Todos os azimutes e</p>	41/2021
----	--	--	---------



PREFEITURA  
**XIQUE-XIQUE**  
TRABALHO SÉRIO, FUTURO CERTO.

SECRETARIA DA  
AÇÃO SOCIAL,  
TRABALHO E RENDA

42	<p><b>LUZIA ALVES DA SILVA</b>, brasileira, solteira, maior, lavradora, RG nº 07.155.964-70 SSP/BA, CPF/MF nº 889.126.985-91; Filiação: Nome da Mãe: Cleuza Avelino Barbosa Nome do Pai: Edito Alves da Silva. Endereço: residente e domiciliada na Rua 57, nº 421, Bairro Conjunto Habitacional Raul Teixeira Braga, Xique-Xique Bahia /BA.</p> <p><b>PREFEITURA MUNICIPAL DE XIQUE-XIQUE CNPJ Nº 13.880.257/0001-27 EDIFÍCIO JOSÉ PEREGRINO - PRAÇA DOM MÁXIMO, 384 -</b></p>	<p>distâncias, área e perímetro foram calculados no plano de projeção UTM.</p> <p><b>LOTE 42 (quarenta e dois) do SETOR 02 (dois) da QUADRA 18 (dezoito)</b>, localizado no Bairro Conjunto Habitacional Raul Teixeira Braga, Xique-Xique/BA, com as seguintes descrição, caracterização e confrontações: Inicia-se a descrição deste perímetro no vértice Pt0, de coordenadas N 8801877.44 m e E 749964.95 m, Datum SIRGAS 2000 com Meridiano Central -45, localizado a Rua Cinquenta e Sete, Bairro Conjunto Habitacional Raul Teixeira Braga, deste, segue confrontando com Lote 25, com os seguintes azimute plano e distância:108°54'45.00" e 3.41 m; até o vértice Pt1, de coordenadas N 8801876.33 m e E 749968.18 m; deste, segue confrontando com Lote 41, com os seguintes azimute plano e distância:199°06'31.77" e 14.35 m; até o vértice Pt2, de coordenadas N 8801862.78 m e E 749963.48 m; deste, segue confrontando com Rua Cinquenta e Sete, com os seguintes azimute plano e distância:285°41'24.61" e 3.59 m; até o vértice Pt3, de coordenadas N 8801863.75 m e E 749960.03 m; deste, segue confrontando com Lote 43, com os seguintes azimute plano e distância:19°45'48.33" e 14.55 m; até o vértice Pt0, de coordenadas N 8801877.44 m e E 749964.95 m, encerrando esta descrição. Todas as coordenadas aqui descritas estão georreferenciadas ao Sistema Geodésico Brasileiro, e encontram-se representadas no sistema UTM, referenciadas ao Meridiano Central - 45, tendo como DATUM SIRGAS 2000 .Todos os azimutes e distâncias, área e perímetro foram calculados no plano de projeção UTM.</p>	42/2021
----	---	--	---------





PREFEITURA  
**XIQUE-XIQUE**  
TRABALHO SÉRIO, FUTURO CERTO.

SECRETARIA DA  
AÇÃO SOCIAL,  
TRABALHO E RENDA

44	<p><b>PREFEITURA MUNICIPAL DE XIQUE-XIQUE</b> CNPJ Nº 13.880.257/0001-27 EDIFÍCIO JOSÉ PEREGRINO - PRAÇA DOM MÁXIMO, 384 - CENTRO, XIQUE-XIQUE - BA, 47400-000</p>	<p>área e perímetro foram calculados no plano de projeção UTM.</p> <p><b>LOTE 44 (quarenta e quatro) do SETOR 02 (dois) da QUADRA 18 (dezoito)</b>, localizado no Bairro Conjunto Habitacional Raul Teixeira Braga, Xique-Xique/BA, com as seguintes descrição, caracterização e confrontações: Inicia-se a descrição deste perímetro no vértice Pt0, de coordenadas N 8801879.62 m e E 749958.66 m, Datum SIRGAS 2000 com Meridiano Central -45, localizado a Rua Cinquenta e Sete, Bairro Conjunto Habitacional Raul Teixeira Braga, deste, segue confrontando com Lote 24, com os seguintes azimute plano e distância:107°52'40.94" e 3.11 m ; até o vértice Pt1, de coordenadas N 8801878.66 m e E 749961.62 m; deste, segue confrontando com Lote 43, com os seguintes azimute plano e distância:199°55'9.05" e 14.48 m; até o vértice Pt2, de coordenadas N 8801865.05 m e E 749956.69 m; deste, segue confrontando com Rua Cinquenta e Sete, com os seguintes azimute plano e distância:290°48'31.15" e 3.12 m; até o vértice Pt3, de coordenadas N 8801866.16 m e E 749953.77 m; deste, segue confrontando com Lote 45, com os seguintes azimute plano e distância:19°58'49.22" e 14.32 m; até o vértice Pt0, de coordenadas N 8801879.62 m e E 749958.66 m, encerrando esta descrição. Todas as coordenadas aqui descritas estão georreferenciadas ao Sistema Geodésico Brasileiro, e encontram-se representadas no sistema UTM, referenciadas ao Meridiano Central -45, tendo como DATUM SIRGAS 2000 .Todos os azimutes e distâncias, área e perímetro foram calculados no plano de projeção UTM.</p>	44/2021
----	--	---	---------







PREFEITURA  
**XIQUE-XIQUE**  
TRABALHO SÉRIO, FUTURO CERTO.

SECRETARIA DA  
AÇÃO SOCIAL,  
TRABALHO E RENDA

46	<p><b>PREFEITURA MUNICIPAL DE XIQUE-XIQUE</b> CNPJ Nº 13.880.257/0001-27 EDIFÍCIO JOSÉ PEREGRINO - PRAÇA DOM MÁXIMO, 384 - CENTRO, XIQUE-XIQUE - BA, 47400-000</p>	<p>(dezoito), localizado no Bairro Conjunto Habitacional Raul Teixeira Braga, Xique-Xique/BA, com as seguintes descrição, caracterização e confrontações: Inicia-se a descrição deste perímetro no vértice Pt0, de coordenadas N 8801885.56 m e E 749941.69 m, Datum SIRGAS 2000 com Meridiano Central -45, localizado a Rua Cinquenta e Sete, Bairro Conjunto Habitacional Raul Teixeira Braga, deste, segue confrontando com Lote 22, com os seguintes azimute plano e distância:111°11'25.26" e 6.35 m; até o vértice Pt1, de coordenadas N 8801883.26 m e E 749947.61 m; deste, segue confrontando com Lote 23, com os seguintes azimute plano e distância:108°58'15.09" e 1.93 m; até o vértice Pt2, de coordenadas N 8801882.64 m e E 749949.44 m; deste, segue confrontando com Lote 45, com os seguintes azimute plano e distância:194°11'32.78" e 14.35 m; até o vértice Pt3, de coordenadas N 8801868.72 m e E 749945.92 m; deste, segue confrontando com Rua Cinquenta e Sete, com os seguintes azimute plano e distância:288°30'5.53" e 8.30 m; até o vértice Pt4, de coordenadas N 8801871.35 m e E 749938.05 m; deste, segue confrontando com Lote 47, com os seguintes azimute plano e distância:14°22'55.48" e 14.66 m; até o vértice Pt0, de coordenadas N 8801885.56 m e E 749941.69 m, encerrando esta descrição. Todas as coordenadas aqui descritas estão georreferenciadas ao Sistema Geodésico Brasileiro, e encontram-se representadas no sistema UTM, referenciadas ao Meridiano Central -45, tendo como DATUM SIRGAS 2000 .Todos os azimutes e distâncias, área e perímetro foram calculados no plano de projeção UTM.</p> <p><b>LOTE 47 (quarenta e sete) do SETOR 02 (dois) da QUADRA 18 (dezoito),</b> localizado no Bairro Conjunto Habitacional Raul Teixeira Braga, Xique-</p>	47/2021
----	--	--	---------



PREFEITURA  
**XIQUE-XIQUE**  
TRABALHO SÉRIO, FUTURO CERTO.

SECRETARIA DA  
AÇÃO SOCIAL,  
TRABALHO E RENDA

47	<p><b>EDELMA DOS SANTOS BAHIA NASCIMENTO</b>, brasileira, solteira, maior, lavradora, RG nº 11.905.613-52 SSP/BA, CPF/MF nº 015.063.545-13; Filiação: Nome da Mãe: Maria Aparecida dos Santos Bahia Nome do Pai: Ailton dos Santos Bahia Endereço: residente e domiciliada na Rua 57, nº 385, Bairro Conjunto Habitacional Raul Teixeira Braga, Xique-Xique Bahia /BA.</p>	<p>Xique/BA, com as seguintes descrição, caracterização e confrontações: Inicia-se a descrição deste perímetro no vértice Pt0, de coordenadas N 8801887.92 m e E 749934.65 m, Datum SIRGAS 2000 com Meridiano Central -45, localizado a Rua Cinquenta e Sete, Bairro Conjunto Habitacional Raul Teixeira Braga, deste, segue confrontando com Lote 21, com os seguintes azimute plano e distância:108°31'16.49" e 7.42 m; até o vértice Pt1, de coordenadas N 8801885.56 m e E 749941.69 m; deste, segue confrontando com Lote 46, com os seguintes azimute plano e distância:194°24'12.41" e 15.14 m; até o vértice Pt2, de coordenadas N 8801870.89 m e E 749937.92 m; deste, segue confrontando com Rua Cinquenta e Sete, com os seguintes azimute plano e distância:288°35'45.80" e 7.76 m; até o vértice Pt3, de coordenadas N 8801873.37 m e E 749930.57 m; deste, segue confrontando com Lote 48, com os seguintes azimute plano e distância:15°39'33.96" e 15.11 m; até o vértice Pt0, de coordenadas N 8801887.92 m e E 749934.65 m, encerrando esta descrição. Todas as coordenadas aqui descritas estão georreferenciadas ao Sistema Geodésico Brasileiro, e encontram-se representadas no sistema UTM, referenciadas ao Meridiano Central -45, tendo como DATUM SIRGAS 2000 .Todos os azimutes e distâncias, área e perímetro foram calculados no plano de projeção UTM.</p> <p><b>LOTE 48 (quarenta e oito) do SETOR 02 (dois) da QUADRA 18 (dezoito)</b>, localizado no Bairro Conjunto Habitacional Raul Teixeira Braga, Xique-Xique/BA, com as seguintes descrição, caracterização e</p>	48/2021
----	--	--	---------



PREFEITURA  
**XIQUE-XIQUE**  
TRABALHO SÉRIO, FUTURO CERTO.

SECRETARIA DA  
AÇÃO SOCIAL,  
TRABALHO E RENDA

48	<p><b>MARINALDO RODRIGUES DOS SANTOS</b>, brasileiro, solteiro, maior, pescador, RG nº 11.610.623-94 SSP/BA, CPF/MF nº 013.740.475-11; Filiação: Nome da Mãe: Rosa Maria de Jesus Nome do Pai: Reinaldo Rodrigues dos Santos. Endereço: residente e domiciliado na Rua 57, nº 377, Bairro Conjunto Habitacional Raul Teixeira Braga, Xique-Xique Bahia /BA.</p>	<p>confrontações: Inicia-se a descrição deste perímetro no vértice Pt0, de coordenadas N 8801890.18 m e E 749930.66 m, Datum SIRGAS 2000 com Meridiano Central -45, localizado a Rua Cinquenta e Sete, Bairro Conjunto Habitacional Raul Teixeira Braga, deste, segue confrontando com Lote 20, com os seguintes azimute plano e distância: 102°50'57.79" e 4.43 m; até o vértice Pt1, de coordenadas N 8801889.20 m e E 749934.98 m; deste, segue confrontando com Lote 47, com os seguintes azimute plano e distância: 195°34'33.60" e 15.88 m; até o vértice Pt2, de coordenadas N 8801873.90 m e E 749930.72 m; deste, segue confrontando com Rua Cinquenta e Sete, com os seguintes azimute plano e distância: 288°16'20.13" e 4.47 m; até o vértice Pt3, de coordenadas N 8801875.30 m e E 749926.47 m; deste, segue confrontando com Lote 49, com os seguintes azimute plano e distância: 15°43'22.08" e 15.46 m; até o vértice Pt0, de coordenadas N 8801890.18 m e E 749930.66 m, encerrando esta descrição. Todas as coordenadas aqui descritas estão georreferenciadas ao Sistema Geodésico Brasileiro, e encontram-se representadas no sistema UTM, referenciadas ao Meridiano Central - 45, tendo como DATUM SIRGAS 2000. Todos os azimutes e distâncias, área e perímetro foram calculados no plano de projeção UTM.</p> <p><b>LOTE 49 (quarenta e nove) do SETOR 02 (dois) da QUADRA 18 (dezoito)</b>, localizado no Bairro Conjunto Habitacional Raul Teixeira Braga, Xique-Xique/BA, com as seguintes descrição, caracterização e confrontações: Inicia-se a descrição deste perímetro no vértice Pt0, de coordenadas N 8801891.05 m e E 749924.31 m, Datum SIRGAS 2000 com</p>	49/2021
----	---	--	---------



PREFEITURA  
**XIQUE-XIQUE**  
TRABALHO SÉRIO, FUTURO CERTO.

SECRETARIA DA  
AÇÃO SOCIAL,  
TRABALHO E RENDA

49	<p><b>LEONICE FRANCELINA NONATO</b>, brasileira, solteira, maior, lavradora, RG nº 13.378.625-09 SSP/BA, CPF/MF nº 023.692.885-66; Filiação: Nome da Mãe: Leozina Francelina Nonato Nome do Pai: Eronildo Pereira Nonato. Endereço: residente e domiciliada na Rua 57, nº 373, Bairro Conjunto Habitacional Raul Teixeira Braga, Xique-Xique Bahia /BA.</p>	<p>Meridiano Central -45, localizado a Rua Cinquenta e Sete, Bairro Conjunto Habitacional Raul Teixeira Braga, deste, segue confrontando com Lotes 19 e 20, com os seguintes azimute plano e distância:108°22'34.14" e 3.19 m; até o vértice Pt1, de coordenadas N 8801890.05 m e E 749927.33 m; deste, segue confrontando com Lote 20, com os seguintes azimute plano e distância:87°37'29.09" e 3.33 m; até o vértice Pt2, de coordenadas N 8801890.19 m e E 749930.66 m; deste, segue confrontando com Lote 48, com os seguintes azimute plano e distância:195°43'32.61" e 15.55 m; até o vértice Pt3, de coordenadas N 8801875.21 m e E 749926.44 m; deste, segue confrontando com Rua Cinquenta e Sete, com os seguintes azimute plano e distância:287°35'31.12" e 6.45 m; até o vértice Pt4, de coordenadas N 8801877.16 m e E 749920.29 m; deste, segue confrontando com Lote 50, com os seguintes azimute plano e distância:16°07'1.41" e 14.46 m; até o vértice Pt0, de coordenadas N 8801891.05 m e E 749924.31 m, encerrando esta descrição. Todas as coordenadas aqui descritas estão georreferenciadas ao Sistema Geodésico Brasileiro, e encontram-se representadas no sistema UTM, referenciadas ao Meridiano Central -45, tendo como DATUM SIRGAS 2000 .Todos os azimutes e distâncias, área e perímetro foram calculados no plano de projeção UTM.</p> <p><b>LOTE 50 (cinquenta) do SETOR 02 (dois) da QUADRA 18 (dezoito)</b>, localizado no Bairro Conjunto Habitacional Raul Teixeira Braga, Xique-Xique/BA, com as seguintes descrição, caracterização e confrontações: Inicia-se a descrição deste perímetro no vértice Pt0, de coordenadas N 8801892.85 m e E 749919.14 m, Datum SIRGAS 2000</p>	50/2021
----	---	---	---------



PREFEITURA  
**XIQUE-XIQUE**  
TRABALHO SÉRIO, FUTURO CERTO.

SECRETARIA DA  
AÇÃO SOCIAL,  
TRABALHO E RENDA

<p>50</p>	<p><b>ANTONIA DA CONCEIÇÃO MARIANO</b>, brasileira, solteira, maior, lavradora, RG nº 14.234.899-69 SSP/BA, CPF/MF nº 045.267.585-58; Filiação: Nome da Mãe: Sebastiana Maria da Conceição Nome do Pai: Cicero Mariano. Endereço: residente e domiciliada na Rua 57, nº 355, Bairro Conjunto Habitacional Raul Teixeira Braga, Xique-Xique Bahia /BA.</p>	<p>com Meridiano Central -45, localizado a Rua Cinquenta e Sete, Bairro Conjunto Habitacional Raul Teixeira Braga, deste, segue confrontando com Lotes 18 e 19, com os seguintes azimute plano e distância: 109°12'10.91" e 5.46 m; até o vértice Pt1, de coordenadas N 8801891.06 m e E 749924.30 m; deste, segue confrontando com Lote 49, com os seguintes azimute plano e distância: 196°06'23.81" e 14.22 m; até o vértice Pt2, de coordenadas N 8801877.39 m e E 749920.35 m; deste, segue confrontando com Rua Cinquenta e Sete, com os seguintes azimute plano e distância: 287°27'2.38" e 5.37 m; até o vértice Pt3, de coordenadas N 8801879.00 m e E 749915.24 m; deste, segue confrontando com Lote 51, com os seguintes azimute plano e distância: 15°44'33.40" e 14.39 m; até o vértice Pt0, de coordenadas N 8801892.85 m e E 749919.14 m, encerrando esta descrição. Todas as coordenadas aqui descritas estão georreferenciadas ao Sistema Geodésico Brasileiro, e encontram-se representadas no sistema UTM, referenciadas ao Meridiano Central - 45, tendo como DATUM SIRGAS 2000. Todos os azimutes e distâncias, área e perímetro foram calculados no plano de projeção UTM.</p>	<p>51/2021</p>
<p>51</p>		<p><b>LOTE 51 (cinquenta e um) do SETOR 02 (dois) da QUADRA 18 (dezoito)</b>, localizado no Bairro Conjunto Habitacional Raul Teixeira Braga, Xique-Xique/BA, com as seguintes descrição, caracterização e confrontações: Inicia-se a descrição deste perímetro no vértice Pt0, de coordenadas N 8801894.46 m e E 749914.28 m, Datum SIRGAS 2000 com Meridiano Central -45, localizado a Rua Cinquenta e Sete, Bairro Conjunto Habitacional Raul Teixeira Braga, deste, segue confrontando com Lote 18, com os</p>	



PREFEITURA  
**XIQUE-XIQUE**  
TRABALHO SÉRIO, FUTURO CERTO.

SECRETARIA DA  
AÇÃO SOCIAL,  
TRABALHO E RENDA

52	<p><b>MARIA APARECIDA DA CRUZ MARIANO</b>, brasileira, casada, maior, do lar, RG nº 15.574.085-72 SSP/BA, CPF/MF nº 040.982.325-29; Filiação: Nome da Mãe: Sebastiana da Conceição Nome do Pai: Cicero Mariano. Endereço: residentes e domiciliados na Rua 57, nº 354, Bairro Conjunto Habitacional Raul Teixeira Braga, Xique-Xique Bahia /BA. Cônjuge: <b>EDMILSON PEREIRA DA CRUZ</b>, brasileiro, auxiliar de serviços gerais, RG nº 13.077.395-63 SSP/BA, CPF/MF nº <b>021.901.755-77</b> pelo regime da <b>comunhão parcial de bens</b>, na vigência da Lei Federal nº 6.015/73.</p>	<p>seguintes azimute plano e distância:108°14'15.14" e 5.10 m; até o vértice Pt1, de coordenadas N 8801892.86 m e E 749919.12 m; deste, segue confrontando com Lote 50, com os seguintes azimute plano e distância:195°41'8.25" e 14.44 m; até o vértice Pt2, de coordenadas N 8801878.96 m e E 749915.22 m; deste, segue confrontando com Rua Cinquenta e Sete, com os seguintes azimute plano e distância:289°30'20.10" e 5.94 m; até o vértice Pt3, de coordenadas N 8801880.94 m e E 749909.62 m; deste, segue confrontando com Lote 52, com os seguintes azimute plano e distância:19°02'47.57" e 14.30 m; até o vértice Pt0, de coordenadas N 8801894.46 m e E 749914.28 m, encerrando esta descrição. Todas as coordenadas aqui descritas estão georreferenciadas ao Sistema Geodésico Brasileiro, e encontram-se representadas no sistema UTM, referenciadas ao Meridiano Central -45, tendo como DATUM SIRGAS 2000 .Todos os azimutes e distâncias, área e perímetro foram calculados no plano de projeção UTM.</p> <p><b>LOTE 52 (cinquenta e dois) do SETOR 02 (dois) da QUADRA 18 (dezoito)</b>, localizado no Bairro Conjunto Habitacional Raul Teixeira Braga, Xique-Xique/BA, com as seguintes descrição, caracterização e confrontações: Inicia-se a descrição deste perímetro no vértice Pt0, de coordenadas N 8801896.71 m e E 749908.04 m, Datum SIRGAS 2000 com Meridiano Central -45, localizado a Rua Cinquenta e Sete, Bairro Conjunto Habitacional Raul Teixeira Braga, deste, segue confrontando com Lote 16, com os seguintes azimute plano e distância:194°41'29.03" e 0.09 m; até o vértice Pt1, de coordenadas N 8801896.62</p>	52/2021
----	--	--	---------



PREFEITURA  
**XIQUE-XIQUE**  
TRABALHO SÉRIO, FUTURO CERTO.

SECRETARIA DA  
AÇÃO SOCIAL,  
TRABALHO E RENDA

53	<p><b>PREFEITURA MUNICIPAL DE XIQUE-XIQUE</b> <b>CNPJ Nº 13.880.257/0001-27 EDIFÍCIO JOSÉ</b> <b>PEREGRINO - PRAÇA DOM MÁXIMO, 384 -</b> <b>CENTRO, XIQUE-XIQUE - BA, 47400-000</b></p>	<p>m e E 749908.02 m; deste, segue confrontando com Lote 17, com os seguintes azimute plano e distância:109°05'2.44" e 6.63 m; até o vértice Pt2, de coordenadas N 8801894.46 m e E 749914.28 m; deste, segue confrontando com Lote 51, com os seguintes azimute plano e distância:199°03'7.88" e 14.35 m; até o vértice Pt3, de coordenadas N 8801880.89 m e E 749909.60 m; deste, segue confrontando com Rua Cinquenta e Sete, com os seguintes azimute plano e distância:287°38'29.61" e 6.86 m; até o vértice Pt4, de coordenadas N 8801882.97 m e E 749903.06 m; deste, segue confrontando com Lote 53, com os seguintes azimute plano e distância:18°38'35.67" e 14.60 m; até o vértice Pt5, de coordenadas N 8801896.81 m e E 749907.72 m; deste, segue confrontando com Lote 53, com os seguintes azimute plano e distância:106°17'45.31" e 0.33 m; até o vértice Pt0, de coordenadas N 8801896.71 m e E 749908.04 m, encerrando esta descrição. Todas as coordenadas aqui descritas estão georreferenciadas ao Sistema Geodésico Brasileiro, e encontram-se representadas no sistema UTM, referenciadas ao Meridiano Central -45, tendo como DATUM SIRGAS 2000 .Todos os azimutes e distâncias, área e perímetro foram calculados no plano de projeção UTM.</p> <p><b>LOTE 53 (cinquenta e três) do SETOR 02 (dois) da QUADRA 18 (dezoito),</b> localizado no Bairro Conjunto Habitacional Raul Teixeira Braga, Xique-Xique/BA, com as seguintes descrição, caracterização e confrontações: Inicia-se a descrição deste perímetro no vértice Pt0, de coordenadas N 8801899.34 m e E 749899.24 m, Datum SIRGAS 2000 com Meridiano Central -45, localizado a Rua Cinquenta e Sete, Bairro Conjunto Habitacional Raul Teixeira Braga,deste, segue confrontando com Lotes 15 e 16, com os seguintes azimute plano e distância:106°38'24.88" e 8.85 m; até o vértice Pt1, de coordenadas N 8801896.81 m e E 749907.72 m; deste, segue confrontando com Lote 52, com os seguintes azimute plano e</p>	53/2021
----	---	--	---------



PREFEITURA  
**XIQUE-XIQUE**  
TRABALHO SÉRIO, FUTURO CERTO.

SECRETARIA DA  
AÇÃO SOCIAL,  
TRABALHO E RENDA

54	<p><b>PREFEITURA MUNICIPAL DE XIQUE-XIQUE</b> <b>CNPJ Nº 13.880.257/0001-27 EDIFÍCIO JOSÉ PEREGRINO - PRAÇA DOM MÁXIMO, 384 - CENTRO, XIQUE-XIQUE - BA, 47400-000</b></p>	<p>distância:198°38'36.33" e 14.54 m; até o vértice Pt2, de coordenadas N 8801883.03 m e E 749903.07 m; deste, segue confrontando com Rua Cinquenta e Sete, com os seguintes azimute plano e distância:288°31'29.59" e 8.43 m; até o vértice Pt3, de coordenadas N 8801885.71 m e E 749895.08 m; deste, segue confrontando com Lote 54, com os seguintes azimute plano e distância:16°58'20.19" e 14.25 m; até o vértice Pt0, de coordenadas N 8801899.34 m e E 749899.24 m, encerrando esta descrição. Todas as coordenadas aqui descritas estão georreferenciadas ao Sistema Geodésico Brasileiro,e encontram-se representadas no sistema UTM, referenciadas ao Meridiano Central -45, tendo como DATUM SIRGAS 2000 .Todos os azimutes e distâncias, área e perímetro foram calculados no plano de projeção UTM.</p> <p><b>LOTE 54 (cinquenta e quatro) do SETOR 02 (dois) da QUADRA 18 (dezoito),</b> localizado no Bairro Conjunto Habitacional Raul Teixeira Braga, Xique-Xique/BA, com as seguintes descrição, caracterização e confrontações: Inicia-se a descrição deste perímetro no vértice Pt0, de coordenadas N 8801901.94 m e E 749888.34 m, Datum SIRGAS 2000 com Meridiano Central -45, localizado a Rua Cinquenta e Sete, Bairro Conjunto Habitacional Raul Teixeira Braga, deste, segue confrontando com Lote 14, com os seguintes azimute plano e distância:105°34'8.10" e 9.24 m; até o vértice Pt1, de coordenadas N 8801899.46 m e E 749897.25 m; deste, segue confrontando com Lote 14, com os seguintes azimute plano e distância:13°47'40.59" e 0.47 m; até o vértice Pt2, de coordenadas N 8801899.92 m e E 749897.36 m; deste, segue</p>	54/2021
----	---	--	---------





PREFEITURA  
**XIQUE-XIQUE**  
TRABALHO SÉRIO, FUTURO CERTO.

SECRETARIA DA  
**AÇÃO SOCIAL,  
TRABALHO E RENDA**

55	<p><b>PREFEITURA MUNICIPAL DE XIQUE-XIQUE CNPJ Nº 13.880.257/0001-27 EDIFÍCIO JOSÉ PEREGRINO - PRAÇA DOM MÁXIMO, 384 - CENTRO, XIQUE-XIQUE - BA, 47400-000</b></p>	<p>confrontando com Lote 15, com os seguintes azimute plano e distância:106°59'14.54" e 1.97 m; até o vértice Pt3, de coordenadas N 8801899.34 m e E 749899.24 m; deste, segue confrontando com Lote 53, com os seguintes azimute plano e distância:196°57'47.69" e 14.21 m; até o vértice Pt4, de coordenadas N 8801885.75 m e E 749895.09 m; deste, segue confrontando com Rua Cinquenta e Sete, com os seguintes azimute plano e distância:288°34'31.80" e 11.05 m; até o vértice Pt5, de coordenadas N 8801889.27 m e E 749884.62 m; deste, segue confrontando com Lote 55, com os seguintes azimute plano e distância:16°21'59.68" e 13.21 m; até o vértice Pt0, de coordenadas N 8801901.94 m e E 749888.34 m, encerrando esta descrição. Todas as coordenadas aqui descritas estão georreferenciadas ao Sistema Geodésico Brasileiro,e encontram-se representadas no sistema UTM, referenciadas ao Meridiano Central -45, tendo como DATUM SIRGAS 2000 .Todos os azimutes e distâncias, área e perímetro foram calculados no plano de projeção UTM.</p> <p><b>LOTE 55 (cinquenta e cinco) do SETOR 02 (dois) da QUADRA 18 (dezoito)</b>, localizado no Bairro Conjunto Habitacional Raul Teixeira Braga, Xique-Xique/BA, com as seguintes descrição, caracterização e confrontações: Inicia-se a descrição deste perímetro no vértice Pt0, de coordenadas N 8801905.46 m e E 749882.36 m, Datum SIRGAS 2000 com Meridiano Central -45, localizado a Rua Cinquenta e Sete, Bairro Conjunto Habitacional Raul Teixeira Braga, deste, segue confrontando com Lote 13, com os seguintes azimute plano e distância:104°05'6.36" e 6.73 m; até o vértice Pt1, de coordenadas N 8801903.83 m e E 749888.89 m; deste, segue confrontando com Lote 54, com os seguintes azimute plano e distância:196°21'45.21" e 15.32 m; até o vértice Pt2, de coordenadas N 8801889.12 m e E 749884.57 m; deste, segue confrontando com Rua Cinquenta e Sete, com os seguintes azimute plano e distância:285°44'47.98" e 6.69 m; até o</p>	55/2021
----	--	---	---------



PREFEITURA  
**XIQUE-XIQUE**  
TRABALHO SÉRIO, FUTURO CERTO.

SECRETARIA DA  
AÇÃO SOCIAL,  
TRABALHO E RENDA

56	<p><b>GENI PORTUGAL DOS SANTOS</b>, brasileira, solteira, maior, lavradora, RG nº 04.826.311-71 SSP/BA, CPF/MF nº 876.712.555-72; Filiação: Nome da Mãe: Antilia Portugal dos Santos Nome do Pai: Franculino Viturino dos Santos. Endereço: residente e domiciliada na Rua 57, nº 331, Bairro Conjunto Habitacional Raul Teixeira Braga, Xique-Xique Bahia /BA.</p>	<p>vértice Pt3, de coordenadas N 8801890.94 m e E 749878.14 m; deste, segue confrontando com Lote 56, com os seguintes azimute plano e distância:16°13'20.77" e 15.13 m; até o vértice Pt0, de coordenadas N 8801905.46 m e E 749882.36 m, encerrando esta descrição. Todas as coordenadas aqui descritas estão georreferenciadas ao Sistema Geodésico Brasileiro, e encontram-se representadas no sistema UTM, referenciadas ao Meridiano Central -45, tendo como DATUM SIRGAS 2000 .Todos os azimutes e distâncias, área e perímetro foram calculados no plano de projeção UTM.</p> <p><b>LOTE 56 (cinquenta e seis) do SETOR 02 (dois) da QUADRA 18 (dezoito)</b>, localizado no Bairro Conjunto Habitacional Raul Teixeira Braga, Xique-Xique/BA, com as seguintes descrição, caracterização e confrontações: Inicia-se a descrição deste perímetro no vértice Pt0, de coordenadas N 8801907.22 m e E 749877.06 m, Datum SIRGAS 2000 com Meridiano Central -45, localizado a Rua Cinquenta e Sete, Bairro Conjunto Habitacional Raul Teixeira Braga, deste, segue confrontando com Lote 12, com os seguintes azimute plano e distância:108°19'15.62" e 5.57 m; até o vértice Pt1, de coordenadas N 8801905.47 m e E 749882.34 m; deste, segue confrontando com Lote 54, com os seguintes azimute plano e distância:196°10'2.59" e 15.33 m; até o vértice Pt2, de coordenadas N 8801890.74 m e E 749878.07 m; deste, segue confrontando com Rua Cinquenta e Sete, com os seguintes azimute plano e distância:288°17'41.41" e 6.04 m; até o vértice Pt3, de coordenadas N 8801892.64 m e E 749872.34 m; deste, segue confrontando com Lote 57, com os</p>	56/2021
----	---	---	---------



PREFEITURA  
**XIQUE-XIQUE**  
TRABALHO SÉRIO, FUTURO CERTO.

SECRETARIA DA  
AÇÃO SOCIAL,  
TRABALHO E RENDA

57	<p><b>ELIANA CASTRO DOS SANTOS</b>, brasileira, solteira, maior, pescadora, RG nº 09.418.285-06 SSP/BA, CPF/MF nº 028.420.945-73; Filiação: Nome da Mãe: Ana Castro da Cruz Nome do Pai: Florentino Barbosa dos Santos. Endereço: residente e domiciliada na Rua 57, nº 321, Bairro Conjunto Habitacional Raul Teixeira Braga, Xique-Xique Bahia /BA.</p>	<p>seguintes azimute plano e distância:17°56'47.83" e 15.32 m; até o vértice Pt0, de coordenadas N 8801907.22 m e E 749877.06 m, encerrando esta descrição. Todas as coordenadas aqui descritas estão georreferenciadas ao Sistema Geodésico Brasileiro, e encontram-se representadas no sistema UTM, referenciadas ao Meridiano Central -45, tendo como DATUM SIRGAS 2000 .Todos os azimutes e distâncias, área e perímetro foram calculados no plano de projeção UTM.</p> <p><b>LOTE 57 (cinquenta e sete) do SETOR 02 (dois) da QUADRA 18 (dezoito)</b>, localizado no Bairro Conjunto Habitacional Raul Teixeira Braga, Xique-Xique/BA, com as seguintes descrição, caracterização e confrontações: Inicia-se a descrição deste perímetro no vértice Pt0, de coordenadas N 8801908.91 m e E 749870.71 m, Datum SIRGAS 2000 com Meridiano Central -45, localizado a Rua Cinquenta e Sete, Bairro Conjunto Habitacional Raul Teixeira Braga, deste, segue confrontando com Lote 11, com os seguintes azimute plano e distância:104°54'17.06" e 6.57 m; até o vértice Pt1, de coordenadas N 8801907.22 m e E 749877.06 m; deste, segue confrontando com Lote 56, com os seguintes azimute plano e distância:197°57'3.53" e 15.27 m; até o vértice Pt2, de coordenadas N 8801892.69 m e E 749872.35 m; deste, segue confrontando com Rua Cinquenta e Sete, com os seguintes azimute plano e distância:287°29'14.75" e 5.92 m; até o vértice Pt3, de coordenadas N 8801894.47 m e E 749866.71 m; deste, segue confrontando com Lote 58, com os seguintes azimute plano e distância:15°30'25.69" e 14.98 m; até o vértice Pt0, de coordenadas N 8801908.91</p>	57/2021
----	---	--	---------



PREFEITURA  
**XIQUE-XIQUE**  
TRABALHO SÉRIO, FUTURO CERTO.

SECRETARIA DA  
AÇÃO SOCIAL,  
TRABALHO E RENDA

58	<p><b>MARIA DAS GRAÇAS CARVALHO DOS SANTOS</b>, brasileira, solteira, maior, aposentada, RG nº 66.142.140-5 SSP/SP, CPF/MF nº 154.330.133-91; Filiação: Nome da Mãe: Rosa Maria Carvalho dos Santos Nome do Pai: ----- Endereço: residente e domiciliada na Rua 57, nº 315, Bairro Conjunto Habitacional Raul Teixeira Braga, Xique-Xique Bahia /BA.</p>	<p>m e E 749870.71 m, encerrando esta descrição. Todas as coordenadas aqui descritas estão georreferenciadas ao Sistema Geodésico Brasileiro, e encontram-se representadas no sistema UTM, referenciadas ao Meridiano Central -45, tendo como DATUM SIRGAS 2000. Todos os azimutes e distâncias, área e perímetro foram calculados no plano de projeção UTM.</p> <p><b>LOTE 58 (cinquenta e oito) do SETOR 02 (dois) da QUADRA 18 (dezoito)</b>, localizado no Bairro Conjunto Habitacional Raul Teixeira Braga, Xique-Xique/BA, com as seguintes descrição, caracterização e confrontações: Inicia-se a descrição deste perímetro no vértice Pt0, de coordenadas N 8801910.27 m e E 749865.83 m, Datum SIRGAS 2000 com Meridiano Central -45, localizado a Rua Cinquenta e Sete, Bairro Conjunto Habitacional Raul Teixeira Braga, deste, segue confrontando com Lote 10, com os seguintes azimute plano e distância: 106°00'8.45" e 3.63 m; até o vértice Pt1, de coordenadas N 8801909.27 m e E 749869.32 m; deste, segue confrontando com Lote 11, com os seguintes azimute plano e distância: 104°43'47.25" e 1.43 m; até o vértice Pt2, de coordenadas N 8801908.91 m e E 749870.71 m; deste, segue confrontando com Lote 57, com os seguintes azimute plano e distância: 195°30'32.00" e 15.42 m; até o vértice Pt3, de coordenadas N 8801894.05 m e E 749866.58 m; deste, segue confrontando com Rua Cinquenta e Sete, com os seguintes azimute plano e distância: 288°15'8.45" e 5.47 m; até o vértice Pt4, de coordenadas N 8801895.76 m e E 749861.39 m; deste, segue confrontando com Lote 59, com os seguintes azimute plano e</p>	58/2021
----	--	---	---------



PREFEITURA  
**XIQUE-XIQUE**  
TRABALHO SÉRIO, FUTURO CERTO.

SECRETARIA DA  
AÇÃO SOCIAL,  
TRABALHO E RENDA

59	<p><b>EUCLIDES ALMEIDA RAMOS</b>, brasileiro, solteiro, maior, lavrador, RG nº 04.949.235-71 SSP/BA, CPF/MF nº 470.947.535-00; Filiação: Nome da Mãe: Ananilia Moreira Ramos Nome do Pai: João Martins Ramos. Endereço: residente e domiciliado na Rua 57, nº 309, Bairro Conjunto Habitacional Raul Teixeira Braga, Xique-Xique Bahia /BA.</p>	<p>distância:17°00'45.10" e 15.17 m; até o vértice Pt0, de coordenadas N 8801910.27 m e E 749865.83 m, encerrando esta descrição. Todas as coordenadas aqui descritas estão georreferenciadas ao Sistema Geodésico Brasileiro, e encontram-se representadas no sistema UTM, referenciadas ao Meridiano Central -45, tendo como DATUM SIRGAS 2000 .Todos os azimutes e distâncias, área e perímetro foram calculados no plano de projeção UTM.</p> <p><b>LOTE 59 (cinquenta e nove) do SETOR 02 (dois) da QUADRA 18 (dezoito)</b>, localizado no Bairro Conjunto Habitacional Raul Teixeira Braga, Xique-Xique/BA, com as seguintes descrição, caracterização e confrontações: Inicia-se a descrição deste perímetro no vértice Pt0, de coordenadas N 8801912.18 m e E 749860.33 m, Datum SIRGAS 2000 com Meridiano Central -45, localizado a Rua Cinquenta e Sete, Bairro Conjunto Habitacional Raul Teixeira Braga, deste, segue confrontando com Lote 10, com os seguintes azimute plano e distância:109°02'48.71" e 5.81 m; até o vértice Pt1, de coordenadas N 8801910.28 m e E 749865.82 m; deste, segue confrontando com Lote 58, com os seguintes azimute plano e distância:196°57'45.16" e 15.16 m; até o vértice Pt2, de coordenadas N 8801895.78 m e E 749861.40 m; deste, segue confrontando com Rua Cinquenta e Sete, com os seguintes azimute plano e distância:288°30'7.99" e 6.60 m; até o vértice Pt3, de coordenadas N 8801897.88 m e E 749855.14 m; deste, segue confrontando com Lote 60, com os seguintes azimute plano e distância:19°56'17.82" e 15.21 m; até o vértice Pt0, de coordenadas N 8801912.18 m e E 749860.33 m, encerrando esta descrição. Todas as coordenadas aqui descritas estão georreferenciadas ao Sistema Geodésico Brasileiro,e encontram-se representadas no sistema UTM, referenciadas ao Meridiano Central</p>	59/2021
----	---	--	---------



PREFEITURA  
**XIQUE-XIQUE**  
TRABALHO SÉRIO, FUTURO CERTO.

SECRETARIA DA  
AÇÃO SOCIAL,  
TRABALHO E RENDA

60	<p><b>PREFEITURA MUNICIPAL DE XIQUE-XIQUE CNPJ Nº 13.880.257/0001-27 EDIFÍCIO JOSÉ PEREGRINO - PRAÇA DOM MÁXIMO, 384 - CENTRO, XIQUE-XIQUE - BA, 47400-000</b></p> <p><b>PREFEITURA MUNICIPAL DE XIQUE-XIQUE</b></p>	<p>-45, tendo como DATUM SIRGAS 2000 .Todos os azimutes e distâncias, área e perímetro foram calculados no plano de projeção UTM.</p> <p><b>LOTE 60 (sessenta) do SETOR 02 (dois) da QUADRA 18 (dezoito),</b> localizado no Bairro Conjunto Habitacional Raul Teixeira Braga, Xique-Xique/BA, com as seguintes descrição, caracterização e confrontações: Inicia-se a descrição deste perímetro no vértice Pt0, de coordenadas N 8801914.22 m e E 749854.22 m, Datum SIRGAS 2000 com Meridiano Central -45, localizado a Rua Cinquenta e Sete, Bairro Conjunto Habitacional Raul Teixeira Braga, deste, segue confrontando com Lotes 09 e 10, com os seguintes azimute plano e distância:108°35'19.49" e 6.40 m; até o vértice Pt1, de coordenadas N 8801912.18 m e E 749860.29 m; deste, segue confrontando com Lote 59, com os seguintes azimute plano e distância:200°09'55.31" e 16.83 m; até o vértice Pt2, de coordenadas N 8801896.39 m e E 749854.49 m; deste, segue confrontando com Rua Cinquenta e Sete, com os seguintes azimute plano e distância:286°52'13.03" e 5.76 m; até o vértice Pt3, de coordenadas N 8801898.06 m e E 749848.97 m; deste, segue confrontando com Lote 61, com os seguintes azimute plano e distância:17°59'48.25" e 16.99 m; até o vértice Pt0, de coordenadas N 8801914.22 m e E 749854.22 m, encerrando esta descrição. Todas as coordenadas aqui descritas estão georreferenciadas ao Sistema Geodésico Brasileiro, e encontram-se representadas no sistema UTM, referenciadas ao Meridiano Central -45, tendo como DATUM SIRGAS 2000 .Todos os azimutes e distâncias, área e perímetro foram calculados no plano de</p>	60/2021
----	--	---	---------



PREFEITURA  
**XIQUE-XIQUE**  
TRABALHO SÉRIO, FUTURO CERTO.

SECRETARIA DA  
AÇÃO SOCIAL,  
TRABALHO E RENDA

61	<p>CNPJ Nº 13.880.257/0001-27 EDIFÍCIO JOSÉ PEREGRINO - PRAÇA DOM MÁXIMO, 384 - CENTRO, XIQUE-XIQUE - BA, 47400-000</p> <p><b>PREFEITURA MUNICIPAL DE XIQUE-XIQUE</b> CNPJ Nº 13.880.257/0001-27 EDIFÍCIO JOSÉ PEREGRINO - PRAÇA DOM MÁXIMO, 384 - CENTRO, XIQUE-XIQUE - BA, 47400-000</p>	<p>projeção UTM.</p> <p><b>LOTE 61 (sessenta e um) do SETOR 02 (dois) da QUADRA 18 (dezoito)</b>, localizado no Bairro Conjunto Habitacional Raul Teixeira Braga, Xique-Xique/BA, com as seguintes descrição, caracterização e confrontações:</p> <p>Inicia-se a descrição deste perímetro no vértice Pt0, de coordenadas N 8801915.80 m e E 749849.02 m, Datum SIRGAS 2000 com Meridiano Central - 45, localizado a Rua Cinquenta e Sete, Bairro Conjunto Habitacional Raul Teixeira Braga, deste, segue confrontando com Lote 08, com os seguintes azimute plano e distância: 106°35'7.87" e 4.56 m; até o vértice Pt1, de coordenadas N 8801914.49 m e E 749853.39 m; deste, segue confrontando com Lote 09, com os seguintes azimute plano e distância: 108°00'13.52" e 0.88 m; até o vértice Pt2, de coordenadas N 8801914.22 m e E 749854.22 m; deste, segue confrontando com Lote 60, com os seguintes azimute plano e distância: 198°17'45.56" e 15.38 m; até o vértice Pt3, de coordenadas N 8801899.62 m e E 749849.40 m; deste, segue confrontando com Rua Cinquenta e Sete, com os seguintes azimute plano e distância: 290°11'2.31" e 5.81 m; até o vértice Pt4, de coordenadas N 8801901.62 m e E 749843.94 m; deste, segue confrontando com Lote 62, com os seguintes azimute plano e distância: 19°42'45.43" e 15.05 m; até o vértice Pt0, de coordenadas N 8801915.80 m e E 749849.02 m, encerrando esta descrição. Todas as coordenadas aqui descritas estão georreferenciadas ao Sistema Geodésico Brasileiro, e encontram-se representadas no sistema UTM, referenciadas ao Meridiano Central -45, tendo como DATUM SIRGAS 2000</p>	61/2021
----	--	---	---------



PREFEITURA  
**XIQUE-XIQUE**  
TRABALHO SÉRIO, FUTURO CERTO.

SECRETARIA DA  
AÇÃO SOCIAL,  
TRABALHO E RENDA

62	<p><b>PREFEITURA MUNICIPAL DE XIQUE-XIQUE</b> CNPJ Nº 13.880.257/0001-27 EDIFÍCIO JOSÉ PEREGRINO - PRAÇA DOM MÁXIMO, 384 - CENTRO, XIQUE-XIQUE - BA, 47400-000</p>	<p>.Todos os azimutes e distâncias, área e perímetro foram calculados no plano de projeção UTM.</p> <p><b>LOTE 62 (sessenta e dois) do SETOR 02 (dois) da QUADRA 18 (dezoito)</b>, localizado no Bairro Conjunto Habitacional Raul Teixeira Braga, Xique-Xique/BA, com as seguintes descrição, caracterização e confrontações: Inicia-se a descrição deste perímetro no vértice Pt0, de coordenadas N 8801917.76 m e E 749843.10 m, Datum SIRGAS 2000 com Meridiano Central -45, localizado a Rua Cinquenta e Sete, Bairro Conjunto Habitacional Raul Teixeira Braga, deste, segue confrontando com Lote 07, com os seguintes azimute plano e distância:104°13'56.01" e 4.71 m; até o vértice Pt1, de coordenadas N 8801916.60 m e E 749847.67 m; deste, segue confrontando com Lote 08, com os seguintes azimute plano e distância:195°51'51.41" e 0.37 m; até o vértice Pt2, de coordenadas N 8801916.25 m e E 749847.57 m; deste, segue confrontando com Lote 08, com os seguintes azimute plano e distância:107°11'24.02" e 1.51 m; até o vértice Pt3, de coordenadas N 8801915.80 m e E 749849.01 m; deste, segue confrontando com Lote 61, com os seguintes azimute plano e distância:199°48'28.80" e 15.89 m; até o vértice Pt4, de coordenadas N 8801900.86 m e E 749843.63 m; deste, segue confrontando com Rua Cinquenta e Sete, com os seguintes azimute plano e distância:287°59'11.61" e 5.62 m; até o vértice Pt5, de coordenadas N 8801902.59 m e E 749838.28 m; deste, segue confrontando com Lote 63, com os seguintes azimute plano e distância:17°38'4.49" e 15.91 m; até o vértice Pt0, de coordenadas N 8801917.76 m e E 749843.10 m, encerrando esta descrição. Todas as coordenadas aqui descritas estão georreferenciadas ao Sistema Geodésico Brasileiro, e encontram-se representadas no sistema</p>	62/2021
----	--	--	---------





PREFEITURA  
**XIQUE-XIQUE**  
TRABALHO SÉRIO, FUTURO CERTO.

SECRETARIA DA  
AÇÃO SOCIAL,  
TRABALHO E RENDA

63	<p><b>PREFEITURA MUNICIPAL DE XIQUE-XIQUE</b> <b>CNPJ Nº 13.880.257/0001-27 EDIFÍCIO JOSÉ</b> <b>PEREGRINO - PRAÇA DOM MÁXIMO, 384 -</b> <b>CENTRO, XIQUE-XIQUE - BA, 47400-000</b></p>	<p>UTM, referenciadas ao Meridiano Central -45, tendo como DATUM SIRGAS 2000 .Todos os azimutes e distâncias, área e perímetro foram calculados no plano de projeção UTM.</p> <p><b>LOTE 63 (sessenta e três) do SETOR 02 (dois) da QUADRA 18 (dezoito)</b>, localizado no Bairro Conjunto Habitacional Raul Teixeira Braga, Xique-Xique/BA, com as seguintes descrição, caracterização e confrontações: Inicia-se a descrição deste perímetro no vértice Pt0, de coordenadas N 8801919.52 m e E 749837.14 m, Datum SIRGAS 2000 com Meridiano Central -45, localizado a Rua Cinquenta e Sete, Bairro Conjunto Habitacional Raul Teixeira Braga, deste, segue confrontando com Lote 06, com os seguintes azimute plano e distância:107°14'11.29" e 4.61 m; até o vértice Pt1, de coordenadas N 8801918.16 m e E 749841.54 m; deste, segue confrontando com Lote 07, com os seguintes azimute plano e distância:104°20'6.89" e 1.61 m; até o vértice Pt2, de coordenadas N 8801917.76 m e E 749843.10 m; deste, segue confrontando com Lote 62, com os seguintes azimute plano e distância:197°37'59.07" e 16.09 m; até o vértice Pt3, de coordenadas N 8801902.43 m e E 749838.23 m; deste, segue confrontando com Rua Cinquenta e Sete, com os seguintes azimute plano e distância:288°05'13.88" e 6.48 m; até o vértice Pt4, de coordenadas N 8801904.44 m e E 749832.07 m; deste, segue confrontando com Lote 64, com os seguintes azimute plano e distância:18°35'10.79" e 15.91 m; até o vértice Pt0, de coordenadas N 8801919.52 m e E 749837.14 m, encerrando esta descrição. Todas as coordenadas aqui descritas estão georreferenciadas ao Sistema Geodésico Brasileiro, e encontram-se representadas no sistema UTM, referenciadas ao Meridiano Central -45, tendo como DATUM SIRGAS 2000 .Todos os azimutes e distâncias, área e perímetro foram calculados no plano de projeção UTM.</p>	63/2021
----	---	---	---------



PREFEITURA  
**XIQUE-XIQUE**  
TRABALHO SÉRIO, FUTURO CERTO.

SECRETARIA DA  
AÇÃO SOCIAL,  
TRABALHO E RENDA

64	<p><b>PREFEITURA MUNICIPAL DE XIQUE-XIQUE CNPJ Nº 13.880.257/0001-27 EDIFÍCIO JOSÉ PEREGRINO - PRAÇA DOM MÁXIMO, 384 - CENTRO, XIQUE-XIQUE - BA, 47400-000</b></p>	<p><b>LOTE 64 (sessenta e quatro) do SETOR 02 (dois) da QUADRA 18 (dezoito)</b>, localizado no Bairro Conjunto Habitacional Raul Teixeira Braga, Xique-Xique/BA, com as seguintes descrição, caracterização e confrontações: Inicia-se a descrição deste perímetro no vértice Pt0, de coordenadas N 8801921.57 m e E 749830.84 m, Datum SIRGAS 2000 com Meridiano Central -45, localizado a Rua Cinquenta e Sete, Bairro Conjunto Habitacional Raul Teixeira Braga, deste, segue confrontando com Lote 05, com os seguintes azimute plano e distância:108°17'39.66" e 5.05 m; até o vértice Pt1, de coordenadas N 8801919.99 m e E 749835.64 m; deste, segue confrontando com Lote 06, com os seguintes azimute plano e distância:107°10'38.33" e 1.57 m; até o vértice Pt2, de coordenadas N 8801919.52 m e E 749837.14 m; deste, segue confrontando com Lote 63, com os seguintes azimute plano e distância:198°35'41.19" e 15.89 m; até o vértice Pt3, de coordenadas N 8801904.46 m e E 749832.07 m; deste, segue confrontando com Rua Cinquenta e Sete, com os seguintes azimute plano e distância:286°14'42.61" e 6.49 m; até o vértice Pt4, de coordenadas N 8801906.28 m e E 749825.84 m; deste, segue confrontando com Lote 65, com os seguintes azimute plano e distância:18°06'26.97" e 16.09 m; até o vértice Pt0, de coordenadas N 8801921.57 m e E 749830.84 m, encerrando esta descrição. Todas as coordenadas aqui descritas estão georreferenciadas ao Sistema Geodésico Brasileiro, e encontram-se representadas no sistema UTM, referenciadas ao Meridiano Central -45, tendo como DATUM SIRGAS 2000 .Todos os azimutes e distâncias, área e perímetro foram calculados no plano de projeção UTM.</p>	64/2021
----	--	--	---------



PREFEITURA  
**XIQUE-XIQUE**  
TRABALHO SÉRIO, FUTURO CERTO.

SECRETARIA DA  
AÇÃO SOCIAL,  
TRABALHO E RENDA

65	<p><b>PREFEITURA MUNICIPAL DE XIQUE-XIQUE</b> CNPJ Nº 13.880.257/0001-27 EDIFÍCIO JOSÉ PEREGRINO - PRAÇA DOM MÁXIMO, 384 - CENTRO, XIQUE-XIQUE - BA, 47400-000/BA.</p>	<p><b>LOTE 65 (sessenta e cinco) do SETOR 02 (dois) da QUADRA 18 (dezoito)</b>, localizado no Bairro Conjunto Habitacional Raul Teixeira Braga, Xique-Xique/BA, com as seguintes descrição, caracterização e confrontações: Inicia-se a descrição deste perímetro no vértice Pt0, de coordenadas N 8801923.54 m e E 749825.20 m, Datum SIRGAS 2000 com Meridiano Central -45, localizado a Rua Cinquenta e Sete, Bairro Conjunto Habitacional Raul Teixeira Braga, deste, segue confrontando com Lote 04, com os seguintes azimute plano e distância:109°18'28.82" e 4.91 m; até o vértice Pt1, de coordenadas N 8801921.91 m e E 749829.84 m; deste, segue confrontando com Lote 05, com os seguintes azimute plano e distância:108°39'36.84" e 1.06 m; até o vértice Pt2, de coordenadas N 8801921.57 m e E 749830.84 m; deste, segue confrontando com Lote 64, com os seguintes azimute plano e distância:198°07'25.06" e 16.26 m; até o vértice Pt3, de coordenadas N 8801906.12 m e E 749825.78 m; deste, segue confrontando com Rua Cinquenta e Sete, com os seguintes azimute plano e distância:287°37'17.49" e 5.72 m; até o vértice Pt4, de coordenadas N 8801907.85 m e E 749820.33 m; deste, segue confrontando com Lote 66, com os seguintes azimute plano e distância:17°15'4.71" e 16.43 m; até o vértice Pt0, de coordenadas N 8801923.54 m e E 749825.20 m, encerrando esta descrição. Todas as coordenadas aqui descritas estão georreferenciadas ao Sistema Geodésico Brasileiro, e encontram-se representadas no sistema UTM, referenciadas ao Meridiano Central -45, tendo como DATUM SIRGAS 2000 .Todos os azimutes e distâncias, área e perímetro foram calculados no plano de projeção UTM.</p>	65/2021
		<p><b>LOTE 66 (sessenta e seis) do SETOR 02 (dois) da QUADRA 18 (dezoito)</b>,</p>	66/2021



PREFEITURA  
**XIQUE-XIQUE**  
TRABALHO SÉRIO, FUTURO CERTO.

SECRETARIA DA  
AÇÃO SOCIAL,  
TRABALHO E RENDA

66

**PREFEITURA MUNICIPAL DE XIQUE-XIQUE  
CNPJ Nº 13.880.257/0001-27 EDIFÍCIO JOSÉ  
PEREGRINO - PRAÇA DOM MÁXIMO, 384 -  
CENTRO, XIQUE-XIQUE - BA, 47400-000**

localizado no Bairro Conjunto Habitacional Raul Teixeira Braga, Xique-Xique/BA, com as seguintes descrição, caracterização e confrontações: Inicia-se a descrição deste perímetro no vértice Pt0, de coordenadas N 8801925.69 m e E 749818.53 m, Datum SIRGAS 2000 com Meridiano Central -45, localizado a Rua Cinquenta e Sete, Bairro Conjunto Habitacional Raul Teixeira Braga, deste, segue confrontando com Lotes 03 e 04, com os seguintes azimute plano e distância: 107°51'41.83" e 7.01 m; até o vértice Pt1, de coordenadas N 8801923.54 m e E 749825.20 m; deste, segue confrontando com Lote 65, com os seguintes azimute plano e distância: 197°15'43.63" e 16.35 m; até o vértice Pt2, de coordenadas N 8801907.93 m e E 749820.35 m; deste, segue confrontando com Rua Cinquenta e Sete, com os seguintes azimute plano e distância: 287°32'22.36" e 6.99 m; até o vértice Pt3, de coordenadas N 8801910.03 m e E 749813.68 m; deste, segue confrontando com Lote 67, com os seguintes azimute plano e distância: 17°11'59.55" e 16.39 m; até o vértice Pt0, de coordenadas N 8801925.69 m e E 749818.53 m, encerrando esta descrição. Todas as coordenadas aqui descritas estão georreferenciadas ao Sistema Geodésico Brasileiro, e encontram-se representadas no sistema UTM, referenciadas ao Meridiano Central -45, tendo como DATUM SIRGAS 2000. Todos os azimutes e distâncias, área e perímetro foram calculados no plano de projeção UTM.

**LOTE 67 (sessenta e sete) do SETOR 02 (dois) da QUADRA 18 (dezoito),** localizado no Bairro Conjunto Habitacional Raul Teixeira Braga, Xique-Xique/BA, com as seguintes descrição,

67/2021



PREFEITURA  
**XIQUE-XIQUE**  
TRABALHO SÉRIO, FUTURO CERTO.

SECRETARIA DA  
AÇÃO SOCIAL,  
TRABALHO E RENDA

67	<p><b>PREFEITURA MUNICIPAL DE XIQUE-XIQUE CNPJ Nº 13.880.257/0001-27 EDIFÍCIO JOSÉ PEREGRINO - PRAÇA DOM MÁXIMO, 384 - CENTRO, XIQUE-XIQUE - BA, 47400-000</b></p>	<p>caracterização e confrontações: Inicia-se a descrição deste perímetro no vértice Pt0, de coordenadas N 8801928.04 m e E 749811.37 m, Datum SIRGAS 2000 com Meridiano Central -45, localizado a Rua Cinquenta e Sete, Bairro Conjunto Habitacional Raul Teixeira Braga, deste, segue confrontando com Lotes 01 e 02, com os seguintes azimute plano e distância: 108°12'29.10" e 7.53 m; até o vértice Pt1, de coordenadas N 8801925.69 m e E 749818.53 m; deste, segue confrontando com Lote 66, com os seguintes azimute plano e distância: 197°12'42.10" e 16.42 m; até o vértice Pt2, de coordenadas N 8801910.00 m e E 749813.67 m; deste, segue confrontando com Rua Cinquenta e Sete, com os seguintes azimute plano e distância: 288°28'41.61" e 7.17 m; até o vértice Pt3, de coordenadas N 8801912.28 m e E 749806.86 m; deste, segue confrontando com Lote 68, com os seguintes azimute plano e distância: 15°57'46.98" e 16.40 m; até o vértice Pt0, de coordenadas N 8801928.04 m e E 749811.37 m, encerrando esta descrição. Todas as coordenadas aqui descritas estão georreferenciadas ao Sistema Geodésico Brasileiro, e encontram-se representadas no sistema UTM, referenciadas ao Meridiano Central -45, tendo como DATUM SIRGAS 2000. Todos os azimutes e distâncias, área e perímetro foram calculados no plano de projeção UTM.</p> <p><b>LOTE 68 (sessenta e oito) do SETOR 02 (dois) da QUADRA 18 (dezoito), localizado no Bairro Conjunto Habitacional Raul Teixeira Braga, Xique-Xique/BA, com as seguintes descrição, caracterização e confrontações: Inicia-se a descrição deste perímetro no vértice Pt0, de coordenadas N 8801930.42 m e E</b></p>	68/2021
----	--	---	---------



PREFEITURA  
**XIQUE-XIQUE**  
TRABALHO SÉRIO, FUTURO CERTO.

SECRETARIA DA  
AÇÃO SOCIAL,  
TRABALHO E RENDA

68

749803.86 m, Datum SIRGAS 2000 com Meridiano Central -45, localizado a Rua Cinquenta e Sete, Bairro Conjunto Habitacional Raul Teixeira Braga, deste, segue confrontando com Lote 01, com os seguintes azimute plano e distância:107°32'34.03" e 7.88 m; até o vértice Pt1, de coordenadas N 8801928.04 m e E 749811.37 m; deste, segue confrontando com Lote 67, com os seguintes azimute plano e distância:195°58'4.88" e 16.48 m; até o vértice Pt2, de coordenadas N 8801912.20 m e E 749806.84 m; deste, segue confrontando com Rua Cinquenta e Sete, com os seguintes azimute plano e distância:285°39'57.76" e 8.04 m; até o vértice Pt3, de coordenadas N 8801914.37 m e E 749799.09 m; deste, segue confrontando com Transversal 03, com os seguintes azimute plano e distância:16°33'11.19" e 16.74 m; até o vértice Pt0, de coordenadas N 8801930.42 m e E 749803.86 m, encerrando esta descrição. Todas as coordenadas aqui descritas estão georreferenciadas ao Sistema Geodésico Brasileiro, e encontram-se representadas no sistema UTM, referenciadas ao Meridiano Central -45, tendo como DATUM SIRGAS 2000 .Todos os azimutes e distâncias, área e perímetro foram calculados no plano de projeção UTM.



PREFEITURA  
**XIQUE-XIQUE**  
TRABALHO SÉRIO, FUTURO CERTO.

SECRETARIA DA  
AÇÃO SOCIAL,  
TRABALHO E RENDA


1. Os Beneficiários ficam cientificados que apenas poderão gozar das benesses e gratuidades da REURB-S caso cumpram os requisitos previstos na Lei Federal nº 13.465/17 e no Decreto Federal nº 9.310/2018

Xique-Xique/BA, 27 de Agosto de 2021.

\_\_\_\_\_  
Reinaldo Teixeira Braga Filho  
Prefeito Municipal  
Presidente da Comissão Municipal de Regularização Fundiária



PREFEITURA  
**XIQUE-XIQUE**  
TRABALHO SÉRIO, FUTURO CERTO.

SECRETARIA DA  
AÇÃO SOCIAL,  
TRABALHO E RENDA

**LISTAGEM DE OCUPANTES BENEFICIADOS E RESPECTIVOS IMÓVEIS REGULARIZADOS**

	<b>Qualificação do Ocupante/Beneficiário (nome, nacionalidade, profissão, estado civil e endereço)</b>	<b>Identificação do lote específico regularizado</b>	<b>Título de Legitimação Fundiária</b>
1	<b>PREFEITURA MUNICIPAL DE XIQUE-XIQUE CNPJ Nº 13.880.257/0001-27 EDIFÍCIO JOSÉ PEREGRINO - PRAÇA DOM MÁXIMO, 384 - CENTRO, XIQUE-XIQUE - BA, 47400-000</b>	<b>LOTE 01 (um) do SETOR 02 (dois) da QUADRA 19 (dezenove)</b> , localizado no Bairro Conjunto Habitacional Raul Teixeira Braga, Xique-Xique/BA, com as seguintes descrição, caracterização e confrontações: Inicia-se a descrição deste perímetro no vértice Pt0, de coordenadas N 8801938.72 m e E 749687.37 m, Datum SIRGAS 2000 com Meridiano Central -45, localizado a Rua Cinquenta e Sete, Bairro Conjunto Habitacional Raul Teixeira Braga, deste, segue confrontando com Rua Cinquenta e Sete, com os seguintes azimute plano e distância: 105°47'28.30" e 3.62 m; até o vértice Pt1, de coordenadas N 8801937.73 m e E 749690.86 m; deste, segue confrontando com Rua Cinquenta e Sete, com os seguintes azimute plano e distância: 11°44'20.56" e 0.98 m; até o vértice Pt2, de coordenadas N 8801938.69 m e E 749691.06 m; deste, segue confrontando com Rua Cinquenta e Sete, com os seguintes azimute plano e distância: 110°08'5.98" e 8.00 m; até o vértice Pt3, de coordenadas N 8801935.93 m e E 749698.57 m; deste, segue confrontando com Lote 02, com os seguintes azimute plano e distância: 199°58'3.89" e 21.91 m; até o vértice Pt4, de coordenadas N 8801915.34 m e E 749691.09 m; deste, segue confrontando com Lote 77, com os seguintes azimute plano e distância: 289°34'32.88" e 11.64 m; até o vértice Pt5, de coordenadas N 8801919.24 m e E 749680.12 m; deste, segue confrontando com Lotes 78 e 79, com os seguintes azimute plano e distância: 18°39'26.71" e 11.43 m; até o vértice Pt6, de coordenadas N 8801930.07 m e E 749683.77 m; deste, segue confrontando com Transversal 02, com os seguintes azimute plano e distância: 22°34'45.03" e 9.37 m; até o vértice Pt0, de coordenadas N 8801938.72 m e E 749687.37 m, encerrando esta descrição. Todas as coordenadas aqui descritas estão georreferenciadas ao Sistema Geodésico Brasileiro, e encontram-se representadas no sistema UTM, referenciadas ao Meridiano Central -45, tendo como DATUM SIRGAS 2000. Todos os azimutes e distâncias, área e perímetro foram calculados no plano de projeção UTM.	01/2021





PREFEITURA  
**XIQUE-XIQUE**  
TRABALHO SÉRIO, FUTURO CERTO.

SECRETARIA DA  
AÇÃO SOCIAL,  
TRABALHO E RENDA

2	<b>PREFEITURA MUNICIPAL DE XIQUE-XIQUE CNPJ Nº 13.880.257/0001-27 EDIFÍCIO JOSÉ PEREGRINO - PRAÇA DOM MÁXIMO, 384 - CENTRO, XIQUE-XIQUE - BA, 47400-000</b>	<b>LOTE 02( dois ) do SETOR 02 (dois) da QUADRA 19 (dezenove)</b> , localizado no Bairro Conjunto Habitacional Raul Teixeira Braga, Xique-Xique/BA, com as seguintes descrição, caracterização e confrontações: Inicia-se a descrição deste perímetro no vértice Pt0, de coordenadas N 8801935.64 m e E 749698.47 m, Datum SIRGAS 2000 com Meridiano Central - 45, localizado a Rua Cinquenta e Sete, Bairro Conjunto Habitacional Raul Teixeira Braga, deste, segue confrontando com Rua Cinquenta e Sete, com os seguintes azimute plano e distância:108°05'6.06" e 3.36 m; até o vértice Pt1, de coordenadas N 8801934.60 m e E 749701.66 m; deste, segue confrontando com Lote 03, com os seguintes azimute plano e distância:196°53'52.27" e 21.68 m; até o vértice Pt2, de coordenadas N 8801913.86 m e E 749695.36 m; deste, segue confrontando com Lote 76, com os seguintes azimute plano e distância:289°03'52.41" e 4.51 m; até o vértice Pt3, de coordenadas N 8801915.33 m e E 749691.09 m; deste, segue confrontando com Lote 01, com os seguintes azimute plano e distância:19°57'26.33" e 21.61 m; até o vértice Pt0, de coordenadas N 8801935.64 m e E 749698.47 m, encerrando esta descrição. Todas as coordenadas aqui descritas estão georreferenciadas ao Sistema Geodésico Brasileiro,e encontram-se representadas no sistema UTM, referenciadas ao Meridiano Central -45, tendo como DATUM SIRGAS 2000 .Todos os azimutes e distâncias, área e perímetro foram calculados no plano de projeção UTM.	02/2021
---	---	---	---------



PREFEITURA  
**XIQUE-XIQUE**  
TRABALHO SÉRIO, FUTURO CERTO.

SECRETARIA DA  
AÇÃO SOCIAL,  
TRABALHO E RENDA

3	<b>PREFEITURA MUNICIPAL DE XIQUE-XIQUE CNPJ Nº 13.880.257/0001-27 EDIFÍCIO JOSÉ PEREGRINO - PRAÇA DOM MÁXIMO, 384 - CENTRO, XIQUE-XIQUE - BA, 47400-000</b>	<b>LOTE 03(três) do SETOR 02 (dois) da QUADRA 19 (dezenove)</b> , localizado no Bairro Conjunto Habitacional Raul Teixeira Braga, Xique-Xique/BA, com as seguintes descrição, caracterização e confrontações: Inicia-se a descrição deste perímetro no vértice Pt0, de coordenadas N 8801934.64 m e E 749701.67 m, Datum SIRGAS 2000 com Meridiano Central - 45, localizado a Rua Cinquenta e Sete, Bairro Conjunto Habitacional Raul Teixeira Braga, deste, segue confrontando com Rua Cinquenta e Sete, com os seguintes azimute plano e distância:105°30'57.08" e 6.50 m; até o vértice Pt1, de coordenadas N 8801932.90 m e E 749707.93 m; deste, segue confrontando com Lote 04, com os seguintes azimute plano e distância:197°05'12.22" e 21.95 m; até o vértice Pt2, de coordenadas N 8801911.92 m e E 749701.49 m; deste, segue confrontando com Lote74, com os seguintes azimute plano e distância:288°16'23.63" e 0.25 m; até o vértice Pt3, de coordenadas N 8801912.00 m e E 749701.24 m; deste, segue confrontando com Lotes 75 e 76, com os seguintes azimute plano e distância:287°27'32.30" e 6.17 m; até o vértice Pt4, de coordenadas N 8801913.86 m e E 749695.36 m; deste, segue confrontando com Lote 02, com os seguintes azimute plano e distância:16°54'13.38" e 21.72 m; até o vértice Pt0, de coordenadas N 8801934.64 m e E 749701.67 m, encerrando esta descrição. Todas as coordenadas aqui descritas estão georreferenciadas ao Sistema Geodésico Brasileiro, e encontram-se representadas no sistema UTM, referenciadas ao Meridiano Central -45, tendo como DATUM SIRGAS 2000 .Todos os azimutes e distâncias, área e perímetro foram calculados no plano de projeção UTM.	03/2021
---	---	---	---------



PREFEITURA  
**XIQUE-XIQUE**  
TRABALHO SÉRIO, FUTURO CERTO.

SECRETARIA DA  
AÇÃO SOCIAL,  
TRABALHO E RENDA

4	<b>PREFEITURA MUNICIPAL DE XIQUE-XIQUE CNPJ Nº 13.880.257/0001-27 EDIFÍCIO JOSÉ PEREGRINO - PRAÇA DOM MÁXIMO, 384 - CENTRO, XIQUE-XIQUE - BA, 47400-000</b>	<b>LOTE 04 (quatro) do SETOR 02 (dois)</b> da <b>QUADRA 19 (dezenove)</b> , localizado no Bairro Conjunto Habitacional Raul Teixeira Braga, Xique-Xique/BA, com as seguintes descrição, caracterização e confrontações: Inicia-se a descrição deste perímetro no vértice Pt0, de coordenadas N 8801932.24 m e E 749707.80 m, Datum SIRGAS 2000 com Meridiano Central - 45, localizado a Rua Cinquenta e Sete, Bairro Conjunto Habitacional Raul Teixeira Braga, deste, segue confrontando com Rua Cinquenta e Sete, com os seguintes azimute plano e distância:107°04'33.74" e 6.11 m; até o vértice Pt1, de coordenadas N 8801930.45 m e E 749713.64 m; deste, segue confrontando com Lote 05, com os seguintes azimute plano e distância:198°37'11.77" e 21.40 m; até o vértice Pt2, de coordenadas N 8801910.17 m e E 749706.81 m; deste, segue confrontando com Lote 74, com os seguintes azimute plano e distância:288°14'53.68" e 5.60 m; até o vértice Pt3, de coordenadas N 8801911.92 m e E 749701.49 m; deste, segue confrontando com Lote 03, com os seguintes azimute plano e distância:17°15'25.90" e 21.28 m; até o vértice Pt0, de coordenadas N 8801932.24 m e E 749707.80 m, encerrando esta descrição. Todas as coordenadas aqui descritas estão georreferenciadas ao Sistema Geodésico Brasileiro, e encontram-se representadas no sistema UTM, referenciadas ao Meridiano Central -45, tendo como DATUM SIRGAS 2000 .Todos os azimutes e distâncias, área e perímetro foram calculados no plano de projeção UTM.	04/2021
---	---	--	---------



PREFEITURA  
**XIQUE-XIQUE**  
TRABALHO SÉRIO, FUTURO CERTO.

SECRETARIA DA  
AÇÃO SOCIAL,  
TRABALHO E RENDA

5	<b>PREFEITURA MUNICIPAL DE XIQUE-XIQUE CNPJ Nº 13.880.257/0001-27 EDIFÍCIO JOSÉ PEREGRINO - PRAÇA DOM MÁXIMO, 384 - CENTRO, XIQUE-XIQUE - BA, 47400-000</b>	<b>LOTE 05 (cinco) do SETOR 02 (dois) da QUADRA 19 (dezenove)</b> , localizado no Bairro Conjunto Habitacional Raul Teixeira Braga, Xique-Xique/BA, com as seguintes descrição, caracterização e confrontações: Inicia-se a descrição deste perímetro no vértice Pt0, de coordenadas N 8801930.59 m e E 749713.72 m, Datum SIRGAS 2000 com Meridiano Central -45, localizado a Rua Cinquenta e Sete, Bairro Conjunto Habitacional Raul Teixeira Braga, deste, segue confrontando com Rua Cinquenta e Sete, com os seguintes azimute plano e distância:107°54'39.08" e 5.23 m; até o vértice Pt1, de coordenadas N 8801928.98 m e E 749718.70 m; deste, segue confrontando com Lote 06, com os seguintes azimute plano e distância:198°12'49.66" e 22.65 m; até o vértice Pt2, de coordenadas N 8801907.46 m e E 749711.62 m; deste, segue confrontando com Lote 73, com os seguintes azimute plano e distância:294°30'2.58" e 3.38 m; até o vértice Pt3, de coordenadas N 8801908.86 m e E 749708.54 m; deste, segue confrontando com Lote 74, com os seguintes azimute plano e distância:307°02'12.27" e 2.17 m; até o vértice Pt4, de coordenadas N 8801910.17 m e E 749706.81 m; deste, segue confrontando com Lote 04, com os seguintes azimute plano e distância:18°41'11.62" e 21.55 m; até o vértice Pt0, de coordenadas N 8801930.59 m e E 749713.72 m, encerrando esta descrição. Todas as coordenadas aqui descritas estão georreferenciadas ao Sistema Geodésico Brasileiro, e encontram-se representadas no sistema UTM, referenciadas ao Meridiano Central -45, tendo como DATUM SIRGAS 2000 .Todos os azimutes e distâncias, área e perímetro foram calculados no plano de projeção UTM.	05/2021
---	---	--	---------



PREFEITURA  
**XIQUE-XIQUE**  
TRABALHO SÉRIO, FUTURO CERTO.

SECRETARIA DA  
AÇÃO SOCIAL,  
TRABALHO E RENDA

6	<b>PREFEITURA MUNICIPAL DE XIQUE-XIQUE</b> CNPJ Nº 13.880.257/0001-27 <b>EDIFÍCIO JOSÉ PEREGRINO - PRAÇA DOM MÁXIMO, 384 - CENTRO, XIQUE-XIQUE - BA, 47400-000</b>	<b>LOTE 06 (seis) do SETOR 02 (dois) da QUADRA 19 (dezenove)</b> , localizado no Bairro Conjunto Habitacional Raul Teixeira Braga, Xique-Xique/BA, com as seguintes descrição, caracterização e confrontações: Inicia-se a descrição deste perímetro no vértice Pt0, de coordenadas N 8801928.97 m e E 749718.70 m, Datum SIRGAS 2000 com Meridiano Central -45, localizado a Rua Cinquenta e Sete, Bairro Conjunto Habitacional Raul Teixeira Braga, deste, segue confrontando com Rua Cinquenta e Sete, com os seguintes azimute plano e distância:107°27'45.71" e 5.18 m; até o vértice Pt1, de coordenadas N 8801927.41 m e E 749723.64 m; deste, segue confrontando com Lote 07, com os seguintes azimute plano e distância:196°48'37.93" e 23.02 m; até o vértice Pt2, de coordenadas N 8801905.38 m e E 749716.98 m; deste, segue confrontando com Lote 72, com os seguintes azimute plano e distância:291°20'16.30" e 0.54 m; até o vértice Pt3, de coordenadas N 8801905.57 m e E 749716.48 m; deste, segue confrontando com Lote 73, com os seguintes azimute plano e distância:291°12'5.59" e 5.22 m; até o vértice Pt4, de coordenadas N 8801907.46 m e E 749711.62 m; deste, segue confrontando com Lote 05, com os seguintes azimute plano e distância:18°13'28.65" e 22.64 m; até o vértice Pt0, de coordenadas N 8801928.97 m e E 749718.70 m, encerrando esta descrição. Todas as coordenadas aqui descritas estão georreferenciadas ao Sistema Geodésico Brasileiro, e encontram-se representadas no sistema UTM, referenciadas ao Meridiano Central - 45, tendo como DATUM SIRGAS 2000 .Todos os azimutes e distâncias, área e perímetro foram calculados no plano de projeção UTM.	06/2021
---	---	--	---------



PREFEITURA  
**XIQUE-XIQUE**  
TRABALHO SÉRIO, FUTURO CERTO.

SECRETARIA DA  
AÇÃO SOCIAL,  
TRABALHO E RENDA

7	<p><b>EDILMA DOS SANTOS BAHIA</b>, brasileira, solteira, maior, lavradora, RG nº 09.154.881-08 – SSP/BA, CPF/MF nº 006.302.125-03; Filiação: Nome da Mãe: Maria Aparecida dos Santos Bahia. Nome do Pai: Ailton dos Santos Bahia. Endereço: residente e domiciliada na Rua 57, nº 170, Bairro Conjunto Habitacional Raul Teixeira Braga, Xique-Xique Bahia/BA.</p>	<p><b>LOTE 07(sete) do SETOR 02 (dois) da QUADRA 19 (dezenove)</b>, localizado no Bairro Conjunto Habitacional Raul Teixeira Braga, Xique-Xique/BA, com as seguintes descrição, caracterização e confrontações: Inicia-se a descrição deste perímetro no vértice Pt0, de coordenadas N 8801927.35 m e E 749723.69 m, Datum SIRGAS 2000 com Meridiano Central -45, localizado a Rua Cinquenta e Sete, Bairro Conjunto Habitacional Raul Teixeira Braga, deste, segue confrontando com Rua Cinquenta e Sete, com os seguintes azimute plano e distância:107°36'26.16" e 7.79 m; até o vértice Pt1, de coordenadas N 8801924.99 m e E 749731.12 m; deste, segue confrontando com Lote 08, com os seguintes azimute plano e distância:199°54'3.51" e 23.71 m; até o vértice Pt2, de coordenadas N 8801902.70 m e E 749723.05 m; deste, segue confrontando com Lote 72, com os seguintes azimute plano e distância:293°51'3.77" e 6.63 m; até o vértice Pt3, de coordenadas N 8801905.38 m e E 749716.98 m; deste, segue confrontando com Lote 06, com os seguintes azimute plano e distância:16°58'42.77" e 22.97 m; até o vértice Pt0, de coordenadas N 8801927.35 m e E 749723.69 m, encerrando esta descrição. Todas as coordenadas aqui descritas estão georreferenciadas ao Sistema Geodésico Brasileiro, e encontram-se representadas no sistema UTM, referenciadas ao Meridiano Central -45, tendo como DATUM SIRGAS 2000 .Todos os azimutes e distâncias, área e perímetro foram calculados no plano de projeção UTM.</p>	07/2021
---	--	---	---------



PREFEITURA  
**XIQUE-XIQUE**  
TRABALHO SÉRIO, FUTURO CERTO.

SECRETARIA DA  
AÇÃO SOCIAL,  
TRABALHO E RENDA

8	<b>PREFEITURA MUNICIPAL DE XIQUE-XIQUE CNPJ Nº 13.880.257/0001-27 EDIFÍCIO JOSÉ PEREGRINO - PRAÇA DOM MÁXIMO, 384 - CENTRO, XIQUE-XIQUE - BA, 47400-000</b>	<b>LOTE 08(oito) do SETOR 02 (dois)da QUADRA 19 (dezenove)</b> , localizado no Bairro Conjunto Habitacional Raul Teixeira Braga, Xique-Xique/BA, com as seguintes descrição, caracterização e confrontações: Inicia-se a descrição deste perímetro no vértice Pt0, de coordenadas N 8801925.63 m e E 749731.36 m, Datum SIRGAS 2000 com Meridiano Central - 45, localizado a Rua Cinquenta e Sete, Bairro Conjunto Habitacional Raul Teixeira Braga, deste, segue confrontando com Rua Cinquenta e Sete, com os seguintes azimute plano e distância:106°04'10.38" e 8.30 m; até o vértice Pt1, de coordenadas N 8801923.34 m e E 749739.33 m; deste, segue confrontando com Lote 09, com os seguintes azimute plano e distância:201°37'6.14" e 25.00 m; até o vértice Pt2, de coordenadas N 8801900.09 m e E 749730.12 m; deste, segue confrontando com Lote 70, com os seguintes azimute plano e distância:289°40'46.37" e 4.50 m; até o vértice Pt3, de coordenadas N 8801901.61 m e E 749725.88 m; deste, segue confrontando com Lote 71, com os seguintes azimute plano e distância:290°59'5.19" e 2.57 m; até o vértice Pt4, de coordenadas N 8801902.53 m e E 749723.48 m; deste, segue confrontando com Lote 72, com os seguintes azimute plano e distância:291°12'31.89" e 0.47 m; até o vértice Pt5, de coordenadas N 8801902.70 m e E 749723.05 m; deste, segue confrontando com Lote 07, com os seguintes azimute plano e distância:19°54'41.24" e 24.40 m; até o vértice Pt0, de coordenadas N 8801925.63 m e E 749731.36 m, encerrando esta descrição. Todas as coordenadas aqui descritas estão georreferenciadas ao Sistema Geodésico Brasileiro, e encontram-se representadas no sistema UTM, referenciadas ao Meridiano Central -45, tendo como DATUM SIRGAS 2000 .Todos os azimutes e distâncias, área e perímetro foram calculados no plano de projeção UTM.	08/2021
---	---	--	---------



PREFEITURA  
**XIQUE-XIQUE**  
TRABALHO SÉRIO, FUTURO CERTO.

SECRETARIA DA  
AÇÃO SOCIAL,  
TRABALHO E RENDA

9	<b>PREFEITURA MUNICIPAL DE XIQUE-XIQUE</b> CNPJ Nº 13.880.257/0001-27 <b>EDIFÍCIO JOSÉ PEREGRINO - PRAÇA DOM MÁXIMO, 384 - CENTRO, XIQUE-XIQUE - BA, 47400-000</b>	<b>LOTE 09 (nove) do SETOR 02 (dois) da QUADRA 19 (dezenove)</b> , localizado no Bairro Conjunto Habitacional Raul Teixeira Braga, Xique-Xique/BA, com as seguintes descrição, caracterização e confrontações: Inicia-se a descrição deste perímetro no vértice Pt0, de coordenadas N 8801922.32 m e E 749738.93 m, Datum SIRGAS 2000 com Meridiano Central -45, localizado a Rua Cinquenta e Sete, Bairro Conjunto Habitacional Raul Teixeira Braga, deste, segue confrontando com Rua Cinquenta e Sete, com os seguintes azimuth plano e distância:110°40'3.43" e 7.62 m; até o vértice Pt1, de coordenadas N 8801919.63 m e E 749746.07 m; deste, segue confrontando com Lote 10, com os seguintes azimuth plano e distância:199°06'56.62" e 23.32 m; até o vértice Pt2, de coordenadas N 8801897.60 m e E 749738.43 m; deste, segue confrontando com Lote 69, com os seguintes azimuth plano e distância:292°30'8.44" e 8.65 m; até o vértice Pt3, de coordenadas N 8801900.90 m e E 749730.44 m; deste, segue confrontando com Lote 08, com os seguintes azimuth plano e distância:21°37'37.72" e 23.04 m; até o vértice Pt0, de coordenadas N 8801922.32 m e E 749738.93 m, encerrando esta descrição. Todas as coordenadas aqui descritas estão georreferenciadas ao Sistema Geodésico Brasileiro,e encontram-se representadas no sistema UTM, referenciadas ao Meridiano Central - 45, tendo como DATUM SIRGAS 2000 .Todos os azimuths e distâncias, área e perímetro foram calculados no plano de projeção UTM.	09/2021
---	---	--	---------





PREFEITURA  
**XIQUE-XIQUE**  
TRABALHO SÉRIO, FUTURO CERTO.

SECRETARIA DA  
AÇÃO SOCIAL,  
TRABALHO E RENDA

<p><b>10</b></p>	<p><b>MARINEZ RIBEIRO DE SOUZA</b>, brasileira, casada, maior, lavradora, RG nº 08.684.457-11 SSP/PI, CPF/MF nº 004.326.803-06; Filiação: Nome da Mãe: Ornelina Maria Ribeiro Nome do Pai: Osmar Ribeiro da Gama. Endereço: residentes e domiciliados na Rua 57, nº188, Bairro Conjunto Habitacional Raul Teixeira Braga, Xique-Xique Bahia /BA. Cônjuge: <b>ODAILTON SANTOS DE SOUZA</b>, brasileiro, lavrador, RG nº 08.513.174-13 SSP/BA, CPF/MF nº 917.857.665-20, pelo regime da <b>comunhão parcial de bens, na vigência da Lei Federal nº 6.015/73.</b></p>	<p><b>LOTE 10 (dez) do SETOR 02 (dois) da QUADRA 7(sete)</b>, localizado no Bairro Conjunto Habitacional Raul Teixeira Braga, Xique-Xique/BA, com as seguintes descrição, caracterização e confrontações: Inicia-se a descrição deste perímetro no vértice Pt0, de coordenadas N 8801921.68 m e E 749746.78 m, Datum SIRGAS 2000 com Meridiano Central -45, localizado a Rua Cinquenta e Sete, Bairro Conjunto Habitacional Raul Teixeira Braga, deste, segue confrontando com Rua Cinquenta e Sete, com os seguintes azimute plano e distância:106°41'51.89" e 8.61 m; até o vértice Pt1, de coordenadas N 8801919.20 m e E 749755.03 m; deste, segue confrontando com Lote 11, com os seguintes azimute plano e distância:196°40'12.10" e 26.44 m; até o vértice Pt2, de coordenadas N 8801893.88 m e E 749747.45 m; deste, segue confrontando com Lotes 67,68 e 69, com os seguintes azimute plano e distância:292°25'11.19" e 9.75 m; até o vértice Pt3, de coordenadas N 8801897.59 m e E 749738.43 m; deste, segue confrontando com Lote 09, com os seguintes azimute plano e distância:19°06'46.06" e 25.49 m; até o vértice Pt0, de coordenadas N 8801921.68 m e E 749746.78 m, encerrando esta descrição. Todas as coordenadas aqui descritas estão georreferenciadas ao Sistema Geodésico Brasileiro, e encontram-se representadas no sistema UTM, referenciadas ao Meridiano Central -45, tendo como DATUM SIRGAS 2000 .Todos os azimutes e distâncias, área e perímetro foram calculados no plano de projeção UTM.</p>	<p>10/2021</p>
------------------	--	--	----------------



PREFEITURA  
**XIQUE-XIQUE**  
TRABALHO SÉRIO, FUTURO CERTO.

SECRETARIA DA  
AÇÃO SOCIAL,  
TRABALHO E RENDA

11	<b>PREFEITURA MUNICIPAL DE XIQUE-XIQUE CNPJ Nº 13.880.257/0001-27 EDIFÍCIO JOSÉ PEREGRINO - PRAÇA DOM MÁXIMO, 384 - CENTRO, XIQUE-XIQUE - BA, 47400-000</b>	<b>LOTE 11 (onze) do SETOR 02 (dois) da QUADRA 7(sete)</b> , localizado no Bairro Conjunto Habitacional Raul Teixeira Braga, Xique-Xique/BA, com as seguintes descrição, caracterização e confrontações: Inicia-se a descrição deste perímetro no vértice Pt0, de coordenadas N 8801916.71 m e E 749754.28 m, Datum SIRGAS 2000 com Meridiano Central -45, localizado a Rua Cinquenta e Sete, Bairro Conjunto Habitacional Raul Teixeira Braga, deste, segue confrontando com Rua Cinquenta e Sete, com os seguintes azimute plano e distância: 105°38'29.94" e 8.13 m; até o vértice Pt1, de coordenadas N 8801914.52 m e E 749762.11 m; deste, segue confrontando com Lote 12, com os seguintes azimute plano e distância: 197°24'30.16" e 24.34 m; até o vértice Pt2, de coordenadas N 8801891.30 m e E 749754.83 m; deste, segue confrontando com Lotes 66 e 67, com os seguintes azimute plano e distância: 289°15'48.79" e 7.81 m; até o vértice Pt3, de coordenadas N 8801893.87 m e E 749747.45 m; deste, segue confrontando com Lote 10, com os seguintes azimute plano e distância: 16°39'8.95" e 23.84 m; até o vértice Pt0, de coordenadas N 8801916.71 m e E 749754.28 m, encerrando esta descrição. Todas as coordenadas aqui descritas estão georreferenciadas ao Sistema Geodésico Brasileiro, e encontram-se representadas no sistema UTM, referenciadas ao Meridiano Central -45, tendo como DATUM SIRGAS 2000. Todos os azimutes e distâncias, área e perímetro foram calculados no plano de projeção UTM.	11/2021
----	---	---	---------



PREFEITURA  
**XIQUE-XIQUE**  
TRABALHO SÉRIO, FUTURO CERTO.

SECRETARIA DA  
AÇÃO SOCIAL,  
TRABALHO E RENDA

<p><b>12</b></p>	<p><b>NAIR XAVIER DE ALMEIDA</b>, brasileira, solteira, maior, lavradora, RG nº 02.292.275-03 SSP/BA, CPF/MF nº 009.804.925-99; Filiação: Nome da Mãe: Francisca Xavier do Nascimento Nome do Pai: Valdemar Almeida Lobo. Endereço: residente e domiciliada na Rua 57, nº224, Bairro Conjunto Habitacional Raul Teixeira Braga, Xique-Xique Bahia /BA.</p>	<p><b>LOTE 12 (doze) do SETOR 02 (dois) da QUADRA 19 (dezenove)</b>, localizado no Bairro Conjunto Habitacional Raul Teixeira Braga, Xique-Xique/BA, com as seguintes descrição, caracterização e confrontações: Inicia-se a descrição deste perímetro no vértice Pt0, de coordenadas N 8801914.28 m e E 749762.04 m, Datum SIRGAS 2000 com Meridiano Central -45, localizado a Rua Cinquenta e Sete, Bairro Conjunto Habitacional Raul Teixeira Braga, deste, segue confrontando com Rua Cinquenta e Sete, com os seguintes azimute plano e distância: 108°45'21.20" e 5.45 m; até o vértice Pt1, de coordenadas N 8801912.53 m e E 749767.20 m; deste, segue confrontando com Lote 13, com os seguintes azimute plano e distância: 197°00'45.88" e 24.08 m; até o vértice Pt2, de coordenadas N 8801889.50 m e E 749760.16 m; deste, segue confrontando com Lotes 65 e 66, com os seguintes azimute plano e distância: 288°37'14.16" e 5.62 m; até o vértice Pt3, de coordenadas N 8801891.29 m e E 749754.83 m; deste, segue confrontando com Lote 11, com os seguintes azimute plano e distância: 17°24'16.67" e 24.09 m; até o vértice Pt0, de coordenadas N 8801914.28 m e E 749762.04 m, encerrando esta descrição. Todas as coordenadas aqui descritas estão georreferenciadas ao Sistema Geodésico Brasileiro, e encontram-se representadas no sistema UTM, referenciadas ao Meridiano Central - 45, tendo como DATUM SIRGAS 2000. Todos os azimutes e distâncias, área e perímetro foram calculados no plano de projeção UTM.</p>	<p>12/2021</p>
------------------	--	---	----------------



PREFEITURA  
**XIQUE-XIQUE**  
TRABALHO SÉRIO, FUTURO CERTO.

SECRETARIA DA  
AÇÃO SOCIAL,  
TRABALHO E RENDA

13	<b>PREFEITURA MUNICIPAL DE XIQUE-XIQUE</b> <b>CNPJ Nº 13.880.257/0001-27 EDIFÍCIO JOSÉ</b> <b>PEREGRINO - PRAÇA DOM MÁXIMO, 384 -</b> <b>CENTRO, XIQUE-XIQUE - BA, 47400-000</b>	<b>LOTE 13 (treze) do SETOR 02</b> <b>(dois) da QUADRA 19 (dezenove),</b> localizado no Bairro Conjunto Habitacional Raul Teixeira Braga, Xique-Xique/BA, com as seguintes descrição, caracterização e confrontações: Inicia-se a descrição deste perímetro no vértice Pt0, de coordenadas N 8801912.59 m e E 749767.23 m, Datum SIRGAS 2000 com Meridiano Central -45, localizado a Rua Cinquenta e Sete, Bairro Conjunto Habitacional Raul Teixeira Braga, deste, segue confrontando com Rua Cinquenta e Sete, com os seguintes azimute plano e distância:107°54'41.78" e 6.50 m; até o vértice Pt1, de coordenadas N 8801910.59 m e E 749773.42 m; deste, segue confrontando com Lote 14, com os seguintes azimute plano e distância:196°44'33.47" e 24.08 m; até o vértice Pt2, de coordenadas N 8801887.54 m e E 749766.48 m; deste, segue confrontando com Lote 65, com os seguintes azimute plano e distância:287°15'59.40" e 6.62 m; até o vértice Pt3, de coordenadas N 8801889.50 m e E 749760.16 m; deste, segue confrontando com Lote 12, com os seguintes azimute plano e distância:17°01'52.86" e 24.15 m; até o vértice Pt0, de coordenadas N 8801912.59 m e E 749767.23 m, encerrando esta descrição. Todas as coordenadas aqui descritas estão georreferenciadas ao Sistema Geodésico Brasileiro, e encontram-se representadas no sistema UTM, referenciadas ao Meridiano Central - 45, tendo como DATUM SIRGAS 2000 .Todos os azimutes e distâncias, área e perímetro foram calculados no plano de projeção UTM.	13/2021
----	---	--	---------



PREFEITURA  
**XIQUE-XIQUE**  
TRABALHO SÉRIO, FUTURO CERTO.

SECRETARIA DA  
AÇÃO SOCIAL,  
TRABALHO E RENDA

14	<b>PREFEITURA MUNICIPAL DE XIQUE-XIQUE CNPJ Nº 13.880.257/0001-27 EDIFÍCIO JOSÉ PEREGRINO - PRAÇA DOM MÁXIMO, 384 - CENTRO, XIQUE-XIQUE - BA, 47400-000</b>	<b>LOTE 14(quatorze) do SETOR 02 (dois)da QUADRA 19 (dezenove),</b> localizado no Bairro Conjunto Habitacional Raul Teixeira Braga, Xique-Xique/BA, com as seguintes descrição, caracterização e confrontações: Inicia-se a descrição deste perímetro no vértice Pt0, de coordenadas N 8801910.33 m e E 749773.34 m, Datum SIRGAS 2000 com Meridiano Central -45, localizado a Rua Cinquenta e Sete, Bairro Conjunto Habitacional Raul Teixeira Braga, deste, segue confrontando com Rua Cinquenta e Sete, com os seguintes azimute plano e distância:106°10'30.55" e 6.11 m; até o vértice Pt1, de coordenadas N 8801908.63 m e E 749779.21 m; deste, segue confrontando com Lote 15, com os seguintes azimute plano e distância:195°42'11.34" e 23.88 m; até o vértice Pt2, de coordenadas N 8801885.64 m e E 749772.75 m; deste, segue confrontando com Lotes 64 e 65, com os seguintes azimute plano e distância:286°50'21.35" e 6.55 m; até o vértice Pt3, de coordenadas N 8801887.54 m e E 749766.48 m; deste, segue confrontando com Lote 13, com os seguintes azimute plano e distância:16°45'20.13" e 23.80 m; até o vértice Pt0, de coordenadas N 8801910.33 m e E 749773.34 m, encerrando esta descrição. Todas as coordenadas aqui descritas estão georreferenciadas ao Sistema Geodésico Brasileiro, e encontram-se representadas no sistema UTM, referenciadas ao Meridiano Central -45, tendo como DATUM SIRGAS 2000 .Todos os azimutes e distâncias, área e perímetro foram calculados no plano de projeção UTM.	14/2021
----	---	---	---------



PREFEITURA  
**XIQUE-XIQUE**  
TRABALHO SÉRIO, FUTURO CERTO.

SECRETARIA DA  
AÇÃO SOCIAL,  
TRABALHO E RENDA

15	<p><b>GILSON DA SILVA SÁ</b>, brasileiro, solteiro, maior, pescador, RG nº 04.181.585-84 SSP/BA, CPF/MF nº 410.860.155-68; Filiação: Nome da Mãe: Joana da Silva Sá Nome do Pai: Antônio Pereira de Sá. Endereço: residente e domiciliado na Rua 57, nº228, Bairro Conjunto Habitacional Raul Teixeira Braga, Xique-Xique Bahia /BA.</p>	<p><b>LOTE 15 (quinze) do SETOR 02 (dois) da QUADRA 19 (dezenove)</b>, localizado no Bairro Conjunto Habitacional Raul Teixeira Braga, Xique-Xique/BA, com as seguintes descrição, caracterização e confrontações: Inicia-se a descrição deste perímetro no vértice Pt0, de coordenadas N 8801911.47 m e E 749780.02 m, Datum SIRGAS 2000 com Meridiano Central -45, localizado a Rua Cinquenta e Sete, Bairro Conjunto Habitacional Raul Teixeira Braga, deste, segue confrontando com Rua Cinquenta e Sete, com os seguintes azimute plano e distância: 107°17'35.52" e 6.25 m; até o vértice Pt1, de coordenadas N 8801909.61 m e E 749785.98 m; deste, segue confrontando com Lote 16, com os seguintes azimute plano e distância: 195°23'19.27" e 26.88 m; até o vértice Pt2, de coordenadas N 8801883.69 m e E 749778.85 m; deste, segue confrontando com Lote 63, com os seguintes azimute plano e distância: 287°57'6.06" e 4.07 m; até o vértice Pt3, de coordenadas N 8801884.95 m e E 749774.98 m; deste, segue confrontando com Lote 64, com os seguintes azimute plano e distância: 287°13'17.87" e 2.33 m; até o vértice Pt4, de coordenadas N 8801885.64 m e E 749772.75 m; deste, segue confrontando com Lote 14, com os seguintes azimute plano e distância: 15°42'9.95" e 26.83 m; até o vértice Pt0, de coordenadas N 8801911.47 m e E 749780.02 m, encerrando esta descrição. Todas as coordenadas aqui descritas estão georreferenciadas ao Sistema Geodésico Brasileiro, e encontram-se representadas no sistema UTM, referenciadas ao Meridiano Central - 45, tendo como DATUM SIRGAS 2000. Todos os azimutes e distâncias, área e perímetro foram calculados no plano de projeção UTM.</p>	15/2021
----	--	--	---------



PREFEITURA  
**XIQUE-XIQUE**  
TRABALHO SÉRIO, FUTURO CERTO.

SECRETARIA DA  
AÇÃO SOCIAL,  
TRABALHO E RENDA

16	<b>PREFEITURA MUNICIPAL DE XIQUE-XIQUE CNPJ Nº 13.880.257/0001-27 EDIFÍCIO JOSÉ PEREGRINO - PRAÇA DOM MÁXIMO, 384 - CENTRO, XIQUE-XIQUE - BA, 47400-000</b>	<b>LOTE 16 (dezesesseis)</b> do <b>SETOR 02 (dois)</b> da <b>QUADRA 19 (dezenove)</b> , localizado no Bairro Conjunto Habitacional Raul Teixeira Braga, Xique-Xique/BA, com as seguintes descrição, caracterização e confrontações: Inicia-se a descrição deste perímetro no vértice Pt0, de coordenadas N 8801910.05 m e E 749786.11 m, Datum SIRGAS 2000 com Meridiano Central -45, localizado a Rua Cinquenta e Sete, Bairro Conjunto Habitacional Raul Teixeira Braga, deste, segue confrontando com Rua Cinquenta e Sete, com os seguintes azimute plano e distância:105°43'38.81" e 5.93 m; até o vértice Pt1, de coordenadas N 8801908.45 m e E 749791.82 m; deste, segue confrontando com Lote 17, com os seguintes azimute plano e distância:196°11'39.30" e 27.55 m; até o vértice Pt2, de coordenadas N 8801881.99 m e E 749784.14 m; deste, segue confrontando com Lotes 62 e 63, com os seguintes azimute plano e distância:287°50'8.57" e 5.55 m; até o vértice Pt3, de coordenadas N 8801883.69 m e E 749778.86 m; deste, segue confrontando com Lote 15, com os seguintes azimute plano e distância:15°23'17.39" e 27.34 m; até o vértice Pt0, de coordenadas N 8801910.05 m e E 749786.11 m, encerrando esta descrição. Todas as coordenadas aqui descritas estão georreferenciadas ao Sistema Geodésico Brasileiro,e encontram-se representadas no sistema UTM, referenciadas ao Meridiano Central -45, tendo como DATUM SIRGAS 2000 .Todos os azimutes e distâncias, área e perímetro foram calculados no plano de projeção UTM.	16/2021
----	---	---	---------



PREFEITURA  
**XIQUE-XIQUE**  
TRABALHO SÉRIO, FUTURO CERTO.

SECRETARIA DA  
AÇÃO SOCIAL,  
TRABALHO E RENDA

17	<p><b>GISLENE DULCE DOS SANTOS</b>, brasileira, casada, maior, lavradora, RG nº 09.419.555-24 SSP/BA, CPF/MF nº 006.978.725-56; Filiação: Nome da Mãe: Maria Dulce dos Santos Nome do Pai: ----- Endereço: residentes e domiciliados na Rua 57, nº240, Bairro Conjunto Habitacional Raul Teixeira Braga, Xique-Xique Bahia /BA. Cônjuge: <b>JOÃO RODRIGUES BONFIM</b>, brasileiro, lavrador, RG nº 05.613.259-01 SSP/BA, CPF/MF nº 544.730.045-20, pelo regime da <b>comunhão parcial de bens, na vigência da Lei Federal nº 6.015/73.</b></p>	<p><b>LOTE 17 (dezesete) do SETOR 02 (dois) da QUADRA 19 (dezenove)</b>, localizado no Bairro Conjunto Habitacional Raul Teixeira Braga, Xique-Xique/BA, com as seguintes descrição, caracterização e confrontações: Inicia-se a descrição deste perímetro no vértice Pt0, de coordenadas N 8801907.50 m e E 749791.55 m, Datum SIRGAS 2000 com Meridiano Central -45, localizado a Rua Cinquenta e Sete, Bairro Conjunto Habitacional Raul Teixeira Braga, deste, segue confrontando com Rua Cinquenta e Sete, com os seguintes azimute plano e distância:106°52'56.45" e 6.11 m; até o vértice Pt1, de coordenadas N 8801905.72 m e E 749797.40 m; deste, segue confrontando com Lote 18, com os seguintes azimute plano e distância:197°00'34.33" e 26.68 m; até o vértice Pt2, de coordenadas N 8801880.21 m e E 749789.60 m; deste, segue confrontando com Lote 62, com os seguintes azimute plano e distância:288°02'41.02" e 5.74 m; até o vértice Pt3, de coordenadas N 8801881.99 m e E 749784.14 m; deste, segue confrontando com Lote 16, com os seguintes azimute plano e distância:16°11'59.82" e 26.56 m; até o vértice Pt0, de coordenadas N 8801907.50 m e E 749791.55 m, encerrando esta descrição. Todas as coordenadas aqui descritas estão georreferenciadas ao Sistema Geodésico Brasileiro, e encontram-se representadas no sistema UTM, referenciadas ao Meridiano Central -45, tendo como DATUM SIRGAS 2000 .Todos os azimutes e distâncias, área e perímetro foram calculados no plano de projeção UTM.</p>	17/2021
----	--	--	---------





PREFEITURA  
**XIQUE-XIQUE**  
TRABALHO SÉRIO, FUTURO CERTO.

SECRETARIA DA  
AÇÃO SOCIAL,  
TRABALHO E RENDA

18	<b>PREFEITURA MUNICIPAL DE XIQUE-XIQUE CNPJ Nº 13.880.257/0001-27 EDIFÍCIO JOSÉ PEREGRINO - PRAÇA DOM MÁXIMO, 384 - CENTRO, XIQUE-XIQUE - BA, 47400-000</b>	<b>LOTE 18 (dezoito) do SETOR 02 (dois)</b> da <b>QUADRA 19 (dezenove)</b> , localizado no Bairro Conjunto Habitacional Raul Teixeira Braga, Xique-Xique/BA, com as seguintes descrição, caracterização e confrontações: Inicia-se a descrição deste perímetro no vértice Pt0, de coordenadas N 8801903.05 m e E 749796.58 m, Datum SIRGAS 2000 com Meridiano Central - 45, localizado a Rua Cinquenta e Sete, Bairro Conjunto Habitacional Raul Teixeira Braga, deste, segue confrontando com Rua Cinquenta e Sete, com os seguintes azimute plano e distância:107°20'23.03" e 7.17 m; até o vértice Pt1, de coordenadas N 8801900.92 m e E 749803.42 m; deste, segue confrontando com Lote 19, com os seguintes azimute plano e distância:195°42'35.44" e 23.88 m; até o vértice Pt2, de coordenadas N 8801877.92 m e E 749796.96 m; deste, segue confrontando com Lote 62, com os seguintes azimute plano e distância:287°16'38.28" e 7.70 m; até o vértice Pt3, de coordenadas N 8801880.21 m e E 749789.60 m; deste, segue confrontando com Lote 17, com os seguintes azimute plano e distância:16°59'53.18" e 23.88 m; até o vértice Pt0, de coordenadas N 8801903.05 m e E 749796.58 m, encerrando esta descrição. Todas as coordenadas aqui descritas estão georreferenciadas ao Sistema Geodésico Brasileiro,e encontram-se representadas no sistema UTM, referenciadas ao Meridiano Central -45, tendo como DATUM SIRGAS 2000 .Todos os azimutes e distâncias, área e perímetro foram calculados no plano de projeção UTM.	18/2021
----	---	--	---------



PREFEITURA  
**XIQUE-XIQUE**  
TRABALHO SÉRIO, FUTURO CERTO.

SECRETARIA DA  
AÇÃO SOCIAL,  
TRABALHO E RENDA

19	<b>PREFEITURA MUNICIPAL DE XIQUE-XIQUE CNPJ Nº 13.880.257/0001-27 EDIFÍCIO JOSÉ PEREGRINO - PRAÇA DOM MÁXIMO, 384 - CENTRO, XIQUE-XIQUE - BA, 47400-000</b>	<b>LOTE 19 (dezenove) do SETOR 02 (dois) da QUADRA 19 (dezenove),</b> localizado no Bairro Conjunto Habitacional Raul Teixeira Braga, Xique-Xique/BA, com as seguintes descrição, caracterização e confrontações: Inicia-se a descrição deste perímetro no vértice Pt0, de coordenadas N 8801900.92 m e E 749803.42 m, Datum SIRGAS 2000 com Meridiano Central -45, localizado a Rua Cinquenta e Sete, Bairro Conjunto Habitacional Raul Teixeira Braga, deste, segue confrontando com Rua Cinquenta e Sete, com os seguintes azimute plano e distância: 104°52'35.39" e 5.94 m; até o vértice Pt1, de coordenadas N 8801899.39 m e E 749809.17 m; deste, segue confrontando com Lote 20, com os seguintes azimute plano e distância: 194°16'6.63" e 24.20 m; até o vértice Pt2, de coordenadas N 8801875.93 m e E 749803.20 m; deste, segue confrontando com Lote 61, com os seguintes azimute plano e distância: 287°41'6.48" e 6.55 m; até o vértice Pt3, de coordenadas N 8801877.92 m e E 749796.96 m; deste, segue confrontando com Lote 18, com os seguintes azimute plano e distância: 15°41'23.44" e 23.88 m; até o vértice Pt0, de coordenadas N 8801900.92 m e E 749803.42 m, encerrando esta descrição. Todas as coordenadas aqui descritas estão georreferenciadas ao Sistema Geodésico Brasileiro, e encontram-se representadas no sistema UTM, referenciadas ao Meridiano Central -45, tendo como DATUM SIRGAS 2000. Todos os azimutes e distâncias, área e perímetro foram calculados no plano de projeção UTM.	19/2021
----	---	---	---------



PREFEITURA  
**XIQUE-XIQUE**  
TRABALHO SÉRIO, FUTURO CERTO.

SECRETARIA DA  
AÇÃO SOCIAL,  
TRABALHO E RENDA

20	<p><b>LAURITA CRUZ DOS SANTOS</b>, brasileira, casada, maior, pescadora, RG nº 02.748.542-01 SSP/BA, CPF/MF nº 004.368.325-85; Filiação: Nome da Mãe: Maria Barbosa dos Passos Nome do Pai: Felisberto de Castro Cruz. Endereço: residentes e domiciliados na Rua 57, nº 264, Bairro Conjunto Habitacional Raul Teixeira Braga, Xique-Xique Bahia /BA. Cônjuge: <b>JUSTINO DOS SANTOS</b>, brasileiro, pescador, RG nº 03.046.871-03 SSP/BA, CPF/MF nº 317.471.835-04, pelo regime da <b>comunhão parcial de bens, na vigência da Lei Federal nº 6.015/73.</b></p>	<p><b>LOTE 20 (vinte) do SETOR 02 (dois) da QUADRA 19 (dezenove)</b>, localizado no Bairro Conjunto Habitacional Raul Teixeira Braga, Xique-Xique/BA, com as seguintes descrição, caracterização e confrontações: Inicia-se a descrição deste perímetro no vértice Pt0, de coordenadas N 8801899.39 m e E 749809.17 m, Datum SIRGAS 2000 com Meridiano Central - 45, localizado a Rua Cinquenta e Sete, Bairro Conjunto Habitacional Raul Teixeira Braga, deste, segue confrontando com Rua Cinquenta e Sete, com os seguintes azimute plano e distância:105°41'46.80" e 1.71 m; até o vértice Pt1, de coordenadas N 8801898.92 m e E 749810.82 m; deste, segue confrontando com Rua Cinquenta e Sete, com os seguintes azimute plano e distância:18°33'3.83" e 2.82 m; até o vértice Pt2, de coordenadas N 8801901.60 m e E 749811.72 m; deste, segue confrontando com Rua Cinquenta e Sete, com os seguintes azimute plano e distância:105°14'20.06" e 8.83 m; até o vértice Pt3, de coordenadas N 8801899.28 m e E 749820.24 m; deste, segue confrontando com Lote 21, com os seguintes azimute plano e distância:196°23'0.10" e 27.46 m; até o vértice Pt4, de coordenadas N 8801872.93 m e E 749812.50 m; deste, segue confrontando com Lote 61, com os seguintes azimute plano e distância:287°54'18.78" e 9.76 m; até o vértice Pt5, de coordenadas N 8801875.93 m e E 749803.21 m; deste, segue confrontando com Lote 19, com os seguintes azimute plano e distância:14°16'26.72" e 24.20 m; até o vértice Pt0, de coordenadas N 8801899.39 m e E 749809.17 m, encerrando esta descrição. Todas as coordenadas aqui descritas estão georreferenciadas ao Sistema Geodésico Brasileiro, e encontram-se representadas no sistema UTM, referenciadas ao Meridiano Central -45, tendo como DATUM SIRGAS 2000 .Todos os azimutes e distâncias, área e perímetro foram calculados no plano de projeção UTM.</p>	20/2021
----	--	---	---------



PREFEITURA  
**XIQUE-XIQUE**  
TRABALHO SÉRIO, FUTURO CERTO.

SECRETARIA DA  
AÇÃO SOCIAL,  
TRABALHO E RENDA

21	<p><b>JUSTINO DOS SANTOS</b>, brasileiro, casado, maior, pescador, RG nº 03.046.871-03 SSP/BA, CPF/MF nº 317.471.835-04; Filiação: Nome da Mãe: Adelaide Sebastiana Maria de Jesus Santos Nome do Pai: ----- Endereço: residentes e domiciliados na Rua 57, nº270, Bairro Conjunto Habitacional Raul Teixeira Braga, Xique-Xique Bahia /BA. Cônjuge: <b>LAURITA CRUZ DOS SANTOS</b>, brasileira, pescadora, RG nº 02.748.542-01 SSP/BA, CPF/MF nº 004.368.325-85, pelo regime da <b>comunhão parcial de bens, na vigência da Lei Federal nº 6.015/73.</b></p>	<p><b>LOTE 21 (vinte e um) do SETOR 02 (dois) da QUADRA 19 (dezenove)</b>, localizado no Bairro Conjunto Habitacional Raul Teixeira Braga, Xique-Xique/BA, com as seguintes descrição, caracterização e confrontações: Inicia-se a descrição deste perímetro no vértice Pt0, de coordenadas N 8801896.21 m e E 749819.35 m, Datum SIRGAS 2000 com Meridiano Central -45, localizado a Rua Cinquenta e Sete, Bairro Conjunto Habitacional Raul Teixeira Braga, deste, segue confrontando com Rua Cinquenta e Sete, com os seguintes azimute plano e distância:107°48'3.19" e 6.43 m; até o vértice Pt1, de coordenadas N 8801894.24 m e E 749825.47 m; deste, segue confrontando com Lote 22, com os seguintes azimute plano e distância:196°18'20.97" e 24.28 m; até o vértice Pt2, de coordenadas N 8801870.94 m e E 749818.65 m; deste, segue confrontando com Lote 61, com os seguintes azimute plano e distância:287°56'17.43" e 6.46 m; até o vértice Pt3, de coordenadas N 8801872.93 m e E 749812.51 m; deste, segue confrontando com Lote 20, com os seguintes azimute plano e distância:16°22'12.95" e 24.26 m; até o vértice Pt0, de coordenadas N 8801896.21 m e E 749819.35 m, encerrando esta descrição. Todas as coordenadas aqui descritas estão georreferenciadas ao Sistema Geodésico Brasileiro, e encontram-se representadas no sistema UTM, referenciadas ao Meridiano Central -45, tendo como DATUM SIRGAS 2000 .Todos os azimutes e distâncias, área e perímetro foram calculados no plano de projeção UTM.</p>	21/2021
----	---	---	---------



PREFEITURA  
**XIQUE-XIQUE**  
TRABALHO SÉRIO, FUTURO CERTO.

SECRETARIA DA  
AÇÃO SOCIAL,  
TRABALHO E RENDA

22	<b>PREFEITURA MUNICIPAL DE XIQUE-XIQUE CNPJ Nº 13.880.257/0001-27 EDIFÍCIO JOSÉ PEREGRINO - PRAÇA DOM MÁXIMO, 384 - CENTRO, XIQUE-XIQUE - BA, 47400-000</b>	<b>LOTE 22 (vinte e dois) do SETOR 02 (dois) da QUADRA 19 (dezenove),</b> localizado no Bairro Conjunto Habitacional Raul Teixeira Braga, Xique-Xique/BA, com as seguintes descrição, caracterização e confrontações: Inicia-se a descrição deste perímetro no vértice Pt0, de coordenadas N 8801894.36 m e E 749825.50 m, Datum SIRGAS 2000 com Meridiano Central -45, localizado a Rua Cinquenta e Sete, Bairro Conjunto Habitacional Raul Teixeira Braga, deste, segue confrontando com Rua Cinquenta e Sete, com os seguintes azimute plano e distância:106°52'55.85" e 6.42 m; até o vértice Pt1, de coordenadas N 8801892.49 m e E 749831.65 m; deste, segue confrontando com Lote 23, com os seguintes azimute plano e distância:196°32'25.30" e 24.50 m; até o vértice Pt2, de coordenadas N 8801869.00 m e E 749824.67 m; deste, segue confrontando com Lote 61, com os seguintes azimute plano e distância:287°51'42.14" e 6.32 m; até o vértice Pt3, de coordenadas N 8801870.94 m e E 749818.65 m; deste, segue confrontando com Lote 21, com os seguintes azimute plano e distância:16°18'9.35" e 24.40 m; até o vértice Pt0, de coordenadas N 8801894.36 m e E 749825.50 m, encerrando esta descrição. Todas as coordenadas aqui descritas estão georreferenciadas ao Sistema Geodésico Brasileiro, e encontram-se representadas no sistema UTM, referenciadas ao Meridiano Central -45, tendo como DATUM SIRGAS 2000 .Todos os azimutes e distâncias, área e perímetro foram calculados no plano de projeção UTM.	22/2021
----	---	--	---------



PREFEITURA  
**XIQUE-XIQUE**  
TRABALHO SÉRIO, FUTURO CERTO.

SECRETARIA DA  
AÇÃO SOCIAL,  
TRABALHO E RENDA

23	<b>PREFEITURA MUNICIPAL DE XIQUE-XIQUE CNPJ Nº 13.880.257/0001-27 EDIFÍCIO JOSÉ PEREGRINO - PRAÇA DOM MÁXIMO, 384 - CENTRO, XIQUE-XIQUE - BA, 47400-000</b>	<b>LOTE 23 (vinte e três) do SETOR 02 (dois) da QUADRA 19 (dezenove)</b> , localizado no Bairro Conjunto Habitacional Raul Teixeira Braga, Xique-Xique/BA, com as seguintes descrição, caracterização e confrontações: Inicia-se a descrição deste perímetro no vértice Pt0, de coordenadas N 8801893.69 m e E 749832.02 m, Datum SIRGAS 2000 com Meridiano Central -45, localizado a Rua Cinquenta e Sete, Bairro Conjunto Habitacional Raul Teixeira Braga, deste, segue confrontando com Rua Cinquenta e Sete, com os seguintes azimute plano e distância:107°03'35.90" e 29.96 m; até o vértice Pt1, de coordenadas N 8801884.90 m e E 749860.66 m; deste, segue confrontando com Lote 24, com os seguintes azimute plano e distância:197°18'32.47" e 25.86 m; até o vértice Pt2, de coordenadas N 8801860.21 m e E 749852.97 m; deste, segue confrontando com Lotes 59 e 60, com os seguintes azimute plano e distância:287°31'49.08" e 11.87 m; até o vértice Pt3, de coordenadas N 8801863.78 m e E 749841.65 m; deste, segue confrontando com Lote 61, com os seguintes azimute plano e distância:287°05'11.94" e 17.76 m; até o vértice Pt4, de coordenadas N 8801869.00 m e E 749824.67 m; deste, segue confrontando com Lote 22, com os seguintes azimute plano e distância:16°33'48.72" e 25.76 m; até o vértice Pt0, de coordenadas N 8801893.69 m e E 749832.02 m, encerrando esta descrição. Todas as coordenadas aqui descritas estão georreferenciadas ao Sistema Geodésico Brasileiro,e encontram-se representadas no sistema UTM, referenciadas ao Meridiano Central -45, tendo como DATUM SIRGAS 2000 .Todos os azimutes e distâncias, área e perímetro foram calculados no plano de projeção UTM.	23/2021
----	---	--	---------



PREFEITURA  
**XIQUE-XIQUE**  
TRABALHO SÉRIO, FUTURO CERTO.

SECRETARIA DA  
AÇÃO SOCIAL,  
TRABALHO E RENDA

24	<p><b>ALEX OLIVEIRA ALMEIDA</b>, brasileiro, solteiro, maior, serralheiro, RG nº 21.955.779-91 SSP/BA, CPF/MF nº 066.265.525-70; Filiação: Nome da Mãe: Eliana Pereira de Oliveira Nome do Pai: João Rodrigues de Almeida. Endereço: residente e domiciliado na Rua 56, nº310, Bairro Conjunto Habitacional Raul Teixeira Braga, Xique-Xique Bahia /BA.</p>	<p><b>LOTE 24 (vinte e quatro) do SETOR 02 (dois) da QUADRA 19 (dezenove)</b>, localizado no Bairro Conjunto Habitacional Raul Teixeira Braga, Xique-Xique/BA, com as seguintes descrição, caracterização e confrontações: Inicia-se a descrição deste perímetro no vértice Pt0, de coordenadas N 8801884.93 m e E 749860.67 m, Datum SIRGAS 2000 com Meridiano Central -45, localizado a Rua Cinquenta e Sete, Bairro Conjunto Habitacional Raul Teixeira Braga, deste, segue confrontando com Rua Cinquenta e Sete, com os seguintes azimute plano e distância:107°50'9.71" e 6.08 m; até o vértice Pt1, de coordenadas N 8801883.07 m e E 749866.46 m; deste, segue confrontando com Lote 25, com os seguintes azimute plano e distância:196°51'12.41" e 25.76 m; até o vértice Pt2, de coordenadas N 8801858.41 m e E 749858.99 m; deste, segue confrontando com Lote 58, com os seguintes azimute plano e distância:288°11'12.28" e 6.28 m; até o vértice Pt3, de coordenadas N 8801860.38 m e E 749853.02 m; deste, segue confrontando com Lote 23, com os seguintes azimute plano e distância:17°18'15.71" e 25.72 m; até o vértice Pt0, de coordenadas N 8801884.93 m e E 749860.67 m, encerrando esta descrição. Todas as coordenadas aqui descritas estão georreferenciadas ao Sistema Geodésico Brasileiro, e encontram-se representadas no sistema UTM, referenciadas ao Meridiano Central -45, tendo como DATUM SIRGAS 2000 .Todos os azimutes e distâncias, área e perímetro foram calculados no plano de projeção UTM.</p>	24/2021
----	---	---	---------



PREFEITURA  
**XIQUE-XIQUE**  
TRABALHO SÉRIO, FUTURO CERTO.

SECRETARIA DA  
AÇÃO SOCIAL,  
TRABALHO E RENDA

25	<b>PREFEITURA MUNICIPAL DE XIQUE-XIQUE</b> <b>CNPJ Nº 13.880.257/0001-27 EDIFÍCIO JOSÉ</b> <b>PEREGRINO - PRAÇA DOM MÁXIMO, 384 -</b> <b>CENTRO, XIQUE-XIQUE - BA, 47400-000.</b>	<b>LOTE 25 (vinte e cinco) do SETOR 02</b> <b>(dois) da QUADRA 19 (dezenove),</b> localizado no Bairro Conjunto Habitacional Raul Teixeira Braga, Xique-Xique/BA, com as seguintes descrição, caracterização e confrontações: Inicia-se a descrição deste perímetro no vértice Pt0, de coordenadas N 8801883.18 m e E 749866.50 m, Datum SIRGAS 2000 com Meridiano Central -45, localizado a Rua Cinquenta e Sete, Bairro Conjunto Habitacional Raul Teixeira Braga, deste, segue confrontando com Rua Cinquenta e Sete, com os seguintes azimute plano e distância:108°25'44.04" e 8.28 m; até o vértice Pt1, de coordenadas N 8801880.56 m e E 749874.36 m; deste, segue confrontando com Lote 26, com os seguintes azimute plano e distância:197°51'33.03" e 25.57 m; até o vértice Pt2, de coordenadas N 8801856.22 m e E 749866.51 m; deste, segue confrontando com Lotes 57 e 58, com os seguintes azimute plano e distância:286°16'27.19" e 7.83 m; até o vértice Pt3, de coordenadas N 8801858.41 m e E 749859.00 m; deste, segue confrontando com Lote 24, com os seguintes azimute plano e distância:16°51'19.50" e 25.88 m; até o vértice Pt0, de coordenadas N 8801883.18 m e E 749866.50 m, encerrando esta descrição. Todas as coordenadas aqui descritas estão georreferenciadas ao Sistema Geodésico Brasileiro, e encontram-se representadas no sistema UTM, referenciadas ao Meridiano Central -45, tendo como DATUM SIRGAS 2000 .Todos os azimutes e distâncias, área e perímetro foram calculados no plano de projeção UTM.	25/2021
----	--	---	---------





PREFEITURA  
**XIQUE-XIQUE**  
TRABALHO SÉRIO, FUTURO CERTO.

SECRETARIA DA  
AÇÃO SOCIAL,  
TRABALHO E RENDA

26	<p><b>LUZINETE SANTANA LEITE</b>, brasileira, solteira, maior, lavradora, RG nº 07.510.803-81 SSP/BA, CPF/MF nº 921.918.785-04; Filiação: Nome da Mãe: Laureça Leite Nome do Pai: Guiomar Santana. Endereço: residente e domiciliada na Rua 57, nº330, Bairro Conjunto Habitacional Raul Teixeira Braga, Xique-Xique Bahia /BA.</p>	<p><b>LOTE 26 (vinte e seis) do SETOR 02 (dois) da QUADRA 19 (dezenove)</b>, localizado no Bairro Conjunto Habitacional Raul Teixeira Braga, Xique-Xique/BA, com as seguintes descrição, caracterização e confrontações: Inicia-se a descrição deste perímetro no vértice Pt0, de coordenadas N 8801881.72 m e E 749874.79 m, Datum SIRGAS 2000 com Meridiano Central -45, localizado a Rua Cinquenta e Sete, Bairro Conjunto Habitacional Raul Teixeira Braga, deste, segue confrontando com Rua Cinquenta e Sete, com os seguintes azimute plano e distância:106°08'41.19" e 6.36 m; até o vértice Pt1, de coordenadas N 8801879.95 m e E 749880.90 m; deste, segue confrontando com Lote 27, com os seguintes azimute plano e distância:197°34'24.50" e 27.13 m; até o vértice Pt2, de coordenadas N 8801854.08 m e E 749872.71 m; deste, segue confrontando com Lote 56, com os seguintes azimute plano e distância:289°00'49.12" e 6.55 m; até o vértice Pt3, de coordenadas N 8801856.22 m e E 749866.52 m; deste, segue confrontando com Lote 25, com os seguintes azimute plano e distância:17°58'10.24" e 26.81 m; até o vértice Pt0, de coordenadas N 8801881.72 m e E 749874.79 m, encerrando esta descrição. Todas as coordenadas aqui descritas estão georreferenciadas ao Sistema Geodésico Brasileiro, e encontram-se representadas no sistema UTM, referenciadas ao Meridiano Central -45, tendo como DATUM SIRGAS 2000 .Todos os azimutes e distâncias, área e perímetro foram calculados no plano de projeção UTM.</p>	26/2021
----	---	--	---------



PREFEITURA  
**XIQUE-XIQUE**  
TRABALHO SÉRIO, FUTURO CERTO.

SECRETARIA DA  
AÇÃO SOCIAL,  
TRABALHO E RENDA

27	<b>PREFEITURA MUNICIPAL DE XIQUE-XIQUE CNPJ Nº 13.880.257/0001-27 EDIFÍCIO JOSÉ PEREGRINO - PRAÇA DOM MÁXIMO, 384 - CENTRO, XIQUE-XIQUE - BA, 47400-000</b>	<b>LOTE 27 (vinte e sete) do SETOR 02 (dois) da QUADRA 19 (dezenove),</b> localizado no Bairro Conjunto Habitacional Raul Teixeira Braga, Xique-Xique/BA, com as seguintes descrição, caracterização e confrontações: Inicia-se a descrição deste perímetro no vértice Pt0, de coordenadas N 8801880.18 m e E 749880.99 m, Datum SIRGAS 2000 com Meridiano Central -45, localizado a Rua Cinquenta e Sete, Bairro Conjunto Habitacional Raul Teixeira Braga, deste, segue confrontando com Rua Cinquenta e Sete, com os seguintes azimute plano e distância:106°52'32.04" e 10.73 m; até o vértice Pt1, de coordenadas N 8801877.07 m e E 749891.26 m; deste, segue confrontando com Lote 27.1, com os seguintes azimute plano e distância:199°37'21.87" e 26.81 m; até o vértice Pt2, de coordenadas N 8801851.81 m e E 749882.26 m; deste, segue confrontando com Lote 55, com os seguintes azimute plano e distância:281°10'2.12" e 6.92 m; até o vértice Pt3, de coordenadas N 8801853.15 m e E 749875.47 m; deste, segue confrontando com Lote 56, com os seguintes azimute plano e distância:288°39'49.60" e 2.91 m; até o vértice Pt4, de coordenadas N 8801854.08 m e E 749872.71 m; deste, segue confrontando com Lote 26, com os seguintes azimute plano e distância:17°36'16.63" e 27.38 m; até o vértice Pt0, de coordenadas N 8801880.18 m e E 749880.99 m, encerrando esta descrição. Todas as coordenadas aqui descritas estão georreferenciadas ao Sistema Geodésico Brasileiro, e encontram-se representadas no sistema UTM, referenciadas ao Meridiano Central -45, tendo como DATUM SIRGAS 2000 .Todos os azimutes e distâncias, área e perímetro foram calculados no plano de projeção UTM.	27/2021
----	---	---	---------



PREFEITURA  
**XIQUE-XIQUE**  
TRABALHO SÉRIO, FUTURO CERTO.

SECRETARIA DA  
AÇÃO SOCIAL,  
TRABALHO E RENDA

27.1	<b>PREFEITURA MUNICIPAL DE XIQUE-XIQUE CNPJ Nº 13.880.257/0001-27 EDIFÍCIO JOSÉ PEREGRINO - PRAÇA DOM MÁXIMO, 384 - CENTRO, XIQUE-XIQUE - BA, 47400-000</b>	<b>LOTE 27 (vinte e sete ponto um) do SETOR 02 (dois) da QUADRA 19 (dezenove), localizado no Bairro Conjunto Habitacional Raul Teixeira Braga, Xique-Xique/BA, com as seguintes descrição, caracterização e confrontações: Inicia-se a descrição deste perímetro no vértice Pt0, de coordenadas N 8801875.82 m e E 749891.06 m, Datum SIRGAS 2000 com Meridiano Central -45, localizado a Rua Cinquenta e Sete, Bairro Conjunto Habitacional Raul Teixeira Braga, deste, segue confrontando com Rua Cinquenta e Sete, com os seguintes azimute plano e distância:107°47'2.54" e 6.24 m; até o vértice Pt1, de coordenadas N 8801873.92 m e E 749897.00 m; deste, segue confrontando com Rua Cinquenta e Sete, com os seguintes azimute plano e distância:14°27'56.38" e 0.51 m; até o vértice Pt2, de coordenadas N 8801874.41 m e E 749897.13 m; deste, segue confrontando com Rua Cinquenta e Sete, com os seguintes azimute plano e distância:109°15'25.14" e 13.13 m; até o vértice Pt3, de coordenadas N 8801870.08 m e E 749909.52 m; deste, segue confrontando com Lote 28, com os seguintes azimute plano e distância:199°59'32.59" e 24.86 m; até o vértice Pt4, de coordenadas N 8801846.73 m e E 749901.02 m; deste, segue confrontando com Lotes 52,53 e 54, com os seguintes azimute plano e distância:285°09'19.94" e 19.43 m; até o vértice Pt5, de coordenadas N 8801851.81 m e E 749882.26 m; deste, segue confrontando com Lote 27, com os seguintes azimute plano e distância:20°07'12.56" e 25.58 m; até o vértice Pt0, de coordenadas N 8801875.82 m e E 749891.06 m, encerrando esta descrição. Todas as coordenadas aqui descritas estão georreferenciadas ao Sistema Geodésico Brasileiro, e encontram-se representadas no sistema UTM, referenciadas ao Meridiano Central -45, tendo como DATUM SIRGAS 2000 .Todos os azimutes e distâncias, área e perímetro foram calculados no plano de projeção UTM.</b>	27/2021
------	---	---	---------



PREFEITURA  
**XIQUE-XIQUE**  
TRABALHO SÉRIO, FUTURO CERTO.

SECRETARIA DA  
AÇÃO SOCIAL,  
TRABALHO E RENDA

28	<b>PREFEITURA MUNICIPAL DE XIQUE-XIQUE</b> <b>CNPJ Nº 13.880.257/0001-27 EDIFÍCIO JOSÉ</b> <b>PEREGRINO - PRAÇA DOM MÁXIMO, 384 -</b> <b>CENTRO, XIQUE-XIQUE - BA, 47400-000</b>	<b>LOTE 28 (vinte e oito) do SETOR 02</b> <b>(dois) da QUADRA 19 (dezenove),</b> localizado no Bairro Conjunto Habitacional Raul Teixeira Braga, Xique-Xique/BA, com as seguintes descrição, caracterização e confrontações: Inicia-se a descrição deste perímetro no vértice Pt0, de coordenadas N 8801870.59 m e E 749909.71 m, Datum SIRGAS 2000 com Meridiano Central -45, localizado a Rua Cinquenta e Sete, Bairro Conjunto Habitacional Raul Teixeira Braga, deste, segue confrontando com Rua Cinquenta e Sete, com os seguintes azimute plano e distância:109°13'34.31" e 8.16 m; até o vértice Pt1, de coordenadas N 8801867.90 m e E 749917.41 m; deste, segue confrontando com Lote 29, com os seguintes azimute plano e distância:198°45'44.21" e 25.97 m; até o vértice Pt2, de coordenadas N 8801843.31 m e E 749909.05 m; deste, segue confrontando com Lote 52, com os seguintes azimute plano e distância:291°17'42.54" e 8.72 m; até o vértice Pt3, de coordenadas N 8801846.47 m e E 749900.93 m; deste, segue confrontando com Lote 27.1, com os seguintes azimute plano e distância:19°59'54.27" e 25.66 m; até o vértice Pt0, de coordenadas N 8801870.59 m e E 749909.71 m, encerrando esta descrição. Todas as coordenadas aqui descritas estão georreferenciadas ao Sistema Geodésico Brasileiro, e encontram-se representadas no sistema UTM, referenciadas ao Meridiano Central -45, tendo como DATUM SIRGAS 2000 .Todos os azimutes e distâncias, área e perímetro foram calculados no plano de projeção UTM.	28/2021
----	---	--	---------



PREFEITURA  
**XIQUE-XIQUE**  
TRABALHO SÉRIO, FUTURO CERTO.

SECRETARIA DA  
AÇÃO SOCIAL,  
TRABALHO E RENDA

29	<b>PREFEITURA MUNICIPAL DE XIQUE-XIQUE CNPJ Nº 13.880.257/0001-27 EDIFÍCIO JOSÉ PEREGRINO - PRAÇA DOM MÁXIMO, 384 - CENTRO, XIQUE-XIQUE - BA, 47400-000</b>	<b>LOTE 29 (vinte e nove) do SETOR 02 (dois) da QUADRA 19 (dezenove),</b> localizado no Bairro Conjunto Habitacional Raul Teixeira Braga, Xique-Xique/BA, com as seguintes descrição, caracterização e confrontações: Inicia-se a descrição deste perímetro no vértice Pt0, de coordenadas N 8801867.98 m e E 749917.44 m, Datum SIRGAS 2000 com Meridiano Central -45, localizado a Rua Cinquenta e Sete, Bairro Conjunto Habitacional Raul Teixeira Braga, deste, segue confrontando com Rua Cinquenta e Sete, com os seguintes azimute plano e distância:109°11'32.60" e 8.72 m; até o vértice Pt1, de coordenadas N 8801865.12 m e E 749925.68 m; deste, segue confrontando com Lote 30, com os seguintes azimute plano e distância:200°31'58.70" e 26.37 m; até o vértice Pt2, de coordenadas N 8801840.42 m e E 749916.43 m; deste, segue confrontando com Lote 52, com os seguintes azimute plano e distância:291°20'31.20" e 7.92 m; até o vértice Pt3, de coordenadas N 8801843.30 m e E 749909.06 m; deste, segue confrontando com Lote 28, com os seguintes azimute plano e distância:18°45'42.86" e 26.07 m; até o vértice Pt0, de coordenadas N 8801867.98 m e E 749917.44 m, encerrando esta descrição. Todas as coordenadas aqui descritas estão georreferenciadas ao Sistema Geodésico Brasileiro, e encontram-se representadas no sistema UTM, referenciadas ao Meridiano Central -45, tendo como DATUM SIRGAS 2000 .Todos os azimutes e distâncias, área e perímetro foram calculados no plano de projeção UTM.	29/2021
----	---	---	---------



PREFEITURA  
**XIQUE-XIQUE**  
TRABALHO SÉRIO, FUTURO CERTO.

SECRETARIA DA  
AÇÃO SOCIAL,  
TRABALHO E RENDA

<p><b>30</b></p>	<p><b>PREFEITURA MUNICIPAL DE XIQUE-XIQUE CNPJ Nº 13.880.257/0001-27 EDIFÍCIO JOSÉ PEREGRINO - PRAÇA DOM MÁXIMO, 384 - CENTRO, XIQUE-XIQUE - BA, 47400-000</b></p>	<p><b>LOTE 30 (trinta) do SETOR 02 (dois)</b> da <b>QUADRA 19 (dezenove)</b>, localizado no Bairro Conjunto Habitacional Raul Teixeira Braga, Xique-Xique/BA, com as seguintes descrição, caracterização e confrontações: Inicia-se a descrição deste perímetro no vértice Pt0, de coordenadas N 8801865.11 m e E 749925.68 m, Datum SIRGAS 2000 com Meridiano Central - 45, localizado a Rua Cinquenta e Sete, Bairro Conjunto Habitacional Raul Teixeira Braga, deste, segue confrontando com Rua Cinquenta e Sete, com os seguintes azimute plano e distância:106°34'2.57" e 8.11 m; até o vértice Pt1, de coordenadas N 8801862.80 m e E 749933.45 m; deste, segue confrontando com Lote 31, com os seguintes azimute plano e distância:199°14'47.44" e 26.55 m; até o vértice Pt2, de coordenadas N 8801837.74 m e E 749924.70 m; deste, segue confrontando com Lote 50, com os seguintes azimute plano e distância:291°38'46.55" e 8.68 m; até o vértice Pt3, de coordenadas N 8801840.94 m e E 749916.63 m; deste, segue confrontando com Lote 29, com os seguintes azimute plano e distância:20°30'43.81" e 25.81 m; até o vértice Pt0, de coordenadas N 8801865.11 m e E 749925.68 m, encerrando esta descrição. Todas as coordenadas aqui descritas estão georreferenciadas ao Sistema Geodésico Brasileiro, e encontram-se representadas no sistema UTM, referenciadas ao Meridiano Central -45, tendo como DATUM SIRGAS 2000 .Todos os azimutes e distâncias, área e perímetro foram calculados no plano de projeção UTM.</p>	<p>30/2021</p>
------------------	--	---	----------------



PREFEITURA  
**XIQUE-XIQUE**  
TRABALHO SÉRIO, FUTURO CERTO.

SECRETARIA DA  
AÇÃO SOCIAL,  
TRABALHO E RENDA

31	<p><b>JUCIENE CIRQUEIRA DOS SANTOS</b>, brasileira, solteira, maior, lavradora, RG nº 15.450.731-80 SSP/BA, CPF/MF nº 030.578.905-80; Filiação: Nome da Mãe: Maria Cleusa Cirqueira dos Santos. Nome do Pai: João Rodrigues dos Santos. Endereço: residente e domiciliada na Rua 57, nº380, Bairro Conjunto Habitacional Raul Teixeira Braga, Xique-Xique Bahia /BA.</p>	<p><b>LOTE 31 (trinta e um) do SETOR 02 (dois) da QUADRA 19 (dezenove)</b>, localizado no Bairro Conjunto Habitacional Raul Teixeira Braga, Xique-Xique/BA, com as seguintes descrição, caracterização e confrontações: Inicia-se a descrição deste perímetro no vértice Pt0, de coordenadas N 8801862.71 m e E 749933.42 m, Datum SIRGAS 2000 com Meridiano Central -45, localizado a Rua Cinquenta e Sete, Bairro Conjunto Habitacional Raul Teixeira Braga, deste, segue confrontando com Rua Cinquenta e Sete, com os seguintes azimute plano e distância:109°27'56.21" e 8.83 m; até o vértice Pt1, de coordenadas N 8801859.77 m e E 749941.75 m; deste, segue confrontando com Lote 32, com os seguintes azimute plano e distância:201°42'35.39" e 26.70 m; até o vértice Pt2, de coordenadas N 8801834.96 m e E 749931.87 m; deste, segue confrontando com Lote 50, com os seguintes azimute plano e distância:291°09'10.51" e 7.68 m; até o vértice Pt3, de coordenadas N 8801837.74 m e E 749924.70 m; deste, segue confrontando com Lote 30, com os seguintes azimute plano e distância:19°14'37.71" e 26.46 m; até o vértice Pt0, de coordenadas N 8801862.71 m e E 749933.42 m, encerrando esta descrição. Todas as coordenadas aqui descritas estão georreferenciadas ao Sistema Geodésico Brasileiro, e encontram-se representadas no sistema UTM, referenciadas ao Meridiano Central -45, tendo como DATUM SIRGAS 2000 .Todos os azimutes e distâncias, área e perímetro foram calculados no plano de projeção UTM.</p>	31/2021
----	--	---	---------



PREFEITURA  
**XIQUE-XIQUE**  
TRABALHO SÉRIO, FUTURO CERTO.

SECRETARIA DA  
AÇÃO SOCIAL,  
TRABALHO E RENDA

32	<b>PREFEITURA MUNICIPAL DE XIQUE-XIQUE</b> <b>CNPJ Nº 13.880.257/0001-27 EDIFÍCIO JOSÉ</b> <b>PEREGRINO - PRAÇA DOM MÁXIMO, 384 -</b> <b>CENTRO, XIQUE-XIQUE - BA, 47400-000</b>	<b>LOTE 32 (trinta e dois) do SETOR 02</b> <b>(dois) da QUADRA 19 (dezenove),</b> localizado no Bairro Conjunto Habitacional Raul Teixeira Braga, Xique-Xique/BA, com as seguintes descrição, caracterização e confrontações: Inicia-se a descrição deste perímetro no vértice Pt0, de coordenadas N 8801859.86 m e E 749941.81 m, Datum SIRGAS 2000 com Meridiano Central -45, localizado a Rua Cinquenta e Sete, Bairro Conjunto Habitacional Raul Teixeira Braga, deste, segue confrontando com Rua Cinquenta e Sete, com os seguintes azimute plano e distância:110°22'13.34" e 5.51 m; até o vértice Pt1, de coordenadas N 8801857.94 m e E 749946.97 m; deste, segue confrontando com Lote 33, com os seguintes azimute plano e distância:201°06'31.96" e 27.02 m; até o vértice Pt2, de coordenadas N 8801832.74 m e E 749937.24 m; deste, segue confrontando com Lote 49, com os seguintes azimute plano e distância:293°29'50.10" e 5.82 m; até o vértice Pt3, de coordenadas N 8801835.06 m e E 749931.91 m; deste, segue confrontando com Lote 31, com os seguintes azimute plano e distância:21°45'50.87" e 26.70 m; até o vértice Pt0, de coordenadas N 8801859.86 m e E 749941.81 m, encerrando esta descrição. Todas as coordenadas aqui descritas estão georreferenciadas ao Sistema Geodésico Brasileiro,e encontram-se representadas no sistema UTM, referenciadas ao Meridiano Central -45, tendo como DATUM SIRGAS 2000 .Todos os azimutes e distâncias, área e perímetro foram calculados no plano de projeção UTM.	32/2021
----	---	--	---------





PREFEITURA  
**XIQUE-XIQUE**  
TRABALHO SÉRIO, FUTURO CERTO.

SECRETARIA DA  
AÇÃO SOCIAL,  
TRABALHO E RENDA

33	<b>PREFEITURA MUNICIPAL DE XIQUE-XIQUE</b> <b>CNPJ Nº 13.880.257/0001-27 EDIFÍCIO JOSÉ</b> <b>PEREGRINO - PRAÇA DOM MÁXIMO, 384 -</b> <b>CENTRO, XIQUE-XIQUE - BA, 47400-000</b>	<b>LOTE 33 (trinta e três) do SETOR 02</b> <b>(dois) da QUADRA 19 (dezenove),</b> localizado no Bairro Conjunto Habitacional Raul Teixeira Braga, Xique-Xique/BA, com as seguintes descrição, caracterização e confrontações: Inicia-se a descrição deste perímetro no vértice Pt0, de coordenadas N 8801857.92 m e E 749946.97 m, Datum SIRGAS 2000 com Meridiano Central -45, localizado a Rua Cinquenta e Sete, Bairro Conjunto Habitacional Raul Teixeira Braga, deste, segue confrontando com Rua Cinquenta e Sete, com os seguintes azimute plano e distância:109°57'27.15" e 6.07 m; até o vértice Pt1, de coordenadas N 8801855.85 m e E 749952.68 m; deste, segue confrontando com Lote 34, com os seguintes azimute plano e distância:198°34'53.00" e 27.37 m; até o vértice Pt2, de coordenadas N 8801829.90 m e E 749943.96 m; deste, segue confrontando com Lotes 48 e 49, com os seguintes azimute plano e distância:292°52'25.37" e 7.28 m; até o vértice Pt3, de coordenadas N 8801832.73 m e E 749937.25 m; deste, segue confrontando com Lote 32, com os seguintes azimute plano e distância:21°06'44.12" e 27.00 m; até o vértice Pt0, de coordenadas N 8801857.92 m e E 749946.97 m, encerrando esta descrição. Todas as coordenadas aqui descritas estão georreferenciadas ao Sistema Geodésico Brasileiro, e encontram-se representadas no sistema UTM, referenciadas ao Meridiano Central -45, tendo como DATUM SIRGAS 2000 .Todos os azimutes e distâncias, área e perímetro foram calculados no plano de projeção UTM.	33/2021
----	---	---	---------



PREFEITURA  
**XIQUE-XIQUE**  
TRABALHO SÉRIO, FUTURO CERTO.

SECRETARIA DA  
AÇÃO SOCIAL,  
TRABALHO E RENDA

34	<b>PREFEITURA MUNICIPAL DE XIQUE-XIQUE CNPJ Nº 13.880.257/0001-27 EDIFÍCIO JOSÉ PEREGRINO - PRAÇA DOM MÁXIMO, 384 - CENTRO, XIQUE-XIQUE - BA, 47400-000</b>	<b>LOTE 34 (trinta e quatro) do SETOR 02 (dois) da QUADRA 19 (dezenove),</b> localizado no Bairro Conjunto Habitacional Raul Teixeira Braga, Xique-Xique/BA, com as seguintes descrição, caracterização e confrontações: Inicia-se a descrição deste perímetro no vértice Pt0, de coordenadas N 8801857.84 m e E 749953.36 m, Datum SIRGAS 2000 com Meridiano Central -45, localizado a Rua Cinquenta e Sete, Bairro Conjunto Habitacional Raul Teixeira Braga, deste, segue confrontando com Rua Cinquenta e Sete, com os seguintes azimute plano e distância:106°53'36.10" e 4.97 m; até o vértice Pt1, de coordenadas N 8801856.40 m e E 749958.11 m; deste, segue confrontando com Rua Cinquenta e Sete, com os seguintes azimute plano e distância:196°34'25.76" e 2.45 m; até o vértice Pt2, de coordenadas N 8801854.04 m e E 749957.41 m; deste, segue confrontando com Rua Cinquenta e Sete, com os seguintes azimute plano e distância:106°49'37.45" e 2.87 m; até o vértice Pt3, de coordenadas N 8801853.21 m e E 749960.16 m; deste, segue confrontando com Lote 35, com os seguintes azimute plano e distância:199°40'13.20" e 27.27 m; até o vértice Pt4, de coordenadas N 8801827.54 m e E 749950.98 m; deste, segue confrontando com Lote 48, com os seguintes azimute plano e distância:288°36'27.94" e 7.41 m; até o vértice Pt5, de coordenadas N 8801829.90 m e E 749943.96 m; deste, segue confrontando com Lote 33, com os seguintes azimute plano e distância:18°35'49.80" e 29.47 m; até o vértice Pt0, de coordenadas N 8801857.84 m e E 749953.36 m, encerrando esta descrição. Todas as coordenadas aqui descritas estão georreferenciadas ao Sistema Geodésico Brasileiro,e encontram-se representadas no sistema UTM, referenciadas ao Meridiano Central -45, tendo como DATUM SIRGAS 2000 .Todos os azimutes e distâncias, área e perímetro foram calculados no plano de projeção UTM.	34/2021
----	---	---	---------



PREFEITURA  
**XIQUE-XIQUE**  
TRABALHO SÉRIO, FUTURO CERTO.

SECRETARIA DA  
AÇÃO SOCIAL,  
TRABALHO E RENDA

35	<b>PREFEITURA MUNICIPAL DE XIQUE-XIQUE</b> <b>CNPJ Nº 13.880.257/0001-27 EDIFÍCIO JOSÉ</b> <b>PEREGRINO - PRAÇA DOM MÁXIMO, 384 -</b> <b>CENTRO, XIQUE-XIQUE - BA, 47400-000</b>	<b>LOTE 35 (trinta e cinco) do SETOR 02</b> <b>(dois) da QUADRA 19 (dezenove),</b> localizado no Bairro Conjunto Habitacional Raul Teixeira Braga, Xique-Xique/BA, com as seguintes descrição, caracterização e confrontações: Inicia-se a descrição deste perímetro no vértice Pt0, de coordenadas N 8801853.21 m e E 749960.17 m, Datum SIRGAS 2000 com Meridiano Central -45, localizado a Rua Cinquenta e Sete, Bairro Conjunto Habitacional Raul Teixeira Braga, deste, segue confrontando com Rua Cinquenta e Sete, com os seguintes azimute plano e distância:109°16'15.94" e 9.03 m; até o vértice Pt1, de coordenadas N 8801850.23 m e E 749968.69 m; deste, segue confrontando com Lote 36, com os seguintes azimute plano e distância:199°57'30.08" e 28.13 m; até o vértice Pt2, de coordenadas N 8801823.79 m e E 749959.09 m; deste, segue confrontando com Lote 47, com os seguintes azimute plano e distância:294°46'44.18" e 8.93 m; até o vértice Pt3, de coordenadas N 8801827.54 m e E 749950.98 m; deste, segue confrontando com Lote 34, com os seguintes azimute plano e distância:19°41'4.51" e 27.27 m; até o vértice Pt0, de coordenadas N 8801853.21 m e E 749960.17 m, encerrando esta descrição. Todas as coordenadas aqui descritas estão georreferenciadas ao Sistema Geodésico Brasileiro, e encontram-se representadas no sistema UTM, referenciadas ao Meridiano Central -45, tendo como DATUM SIRGAS 2000 .Todos os azimutes e distâncias, área e perímetro foram calculados no plano de projeção UTM.	35/2021
----	---	---	---------



PREFEITURA  
**XIQUE-XIQUE**  
TRABALHO SÉRIO, FUTURO CERTO.

SECRETARIA DA  
AÇÃO SOCIAL,  
TRABALHO E RENDA

36	<b>PREFEITURA MUNICIPAL DE XIQUE-XIQUE</b> CNPJ Nº 13.880.257/0001-27 <b>EDIFÍCIO JOSÉ PEREGRINO - PRAÇA DOM MÁXIMO, 384 - CENTRO, XIQUE-XIQUE - BA, 47400-000</b>	<b>LOTE 36 (trinta e seis) do SETOR 02 (dois) da QUADRA 19 (dezenove)</b> , localizado no Bairro Conjunto Habitacional Raul Teixeira Braga, Xique-Xique/BA, com as seguintes descrição, caracterização e confrontações: Inicia-se a descrição deste perímetro no vértice Pt0, de coordenadas N 8801851.77 m e E 749969.25 m, Datum SIRGAS 2000 com Meridiano Central -45, localizado a Rua Cinquenta e Sete, Bairro Conjunto Habitacional Raul Teixeira Braga, deste, segue confrontando com Rua Cinquenta e Sete, com os seguintes azimute plano e distância: 108°23'52.15" e 9.16 m; até o vértice Pt1, de coordenadas N 8801848.88 m e E 749977.94 m; deste, segue confrontando com Lote 37, com os seguintes azimute plano e distância: 200°21'19.52" e 30.74 m; até o vértice Pt2, de coordenadas N 8801820.06 m e E 749967.25 m; deste, segue confrontando com Lote 45, com os seguintes azimute plano e distância: 297°17'18.76" e 1.40 m; até o vértice Pt3, de coordenadas N 8801820.71 m e E 749966.01 m; deste, segue confrontando com Lote 46, com os seguintes azimute plano e distância: 294°02'27.70" e 7.56 m; até o vértice Pt4, de coordenadas N 8801823.79 m e E 749959.10 m; deste, segue confrontando com Lote 35, com os seguintes azimute plano e distância: 19°56'31.97" e 29.77 m; até o vértice Pt0, de coordenadas N 8801851.77 m e E 749969.25 m, encerrando esta descrição. Todas as coordenadas aqui descritas estão georreferenciadas ao Sistema Geodésico Brasileiro, e encontram-se representadas no sistema UTM, referenciadas ao Meridiano Central -45, tendo como DATUM SIRGAS 2000. Todos os azimutes e distâncias, área e perímetro foram calculados no plano de projeção UTM.	36/2021
----	---	--	---------



PREFEITURA  
**XIQUE-XIQUE**  
TRABALHO SÉRIO, FUTURO CERTO.

SECRETARIA DA  
AÇÃO SOCIAL,  
TRABALHO E RENDA

37	<b>PREFEITURA MUNICIPAL DE XIQUE-XIQUE</b> <b>CNPJ Nº 13.880.257/0001-27 EDIFÍCIO JOSÉ</b> <b>PEREGRINO - PRAÇA DOM MÁXIMO, 384 -</b> <b>CENTRO, XIQUE-XIQUE - BA, 47400-000</b>	<b>LOTE 37 (trinta e sete) do SETOR 02</b> <b>(dois) da QUADRA 19 (dezenove),</b> localizado no Bairro Conjunto Habitacional Raul Teixeira Braga, Xique-Xique/BA, com as seguintes descrição, caracterização e confrontações: Inicia-se a descrição deste perímetro no vértice Pt0, de coordenadas N 8801848.87 m e E 749977.95 m, Datum SIRGAS 2000 com Meridiano Central -45, localizado a Rua Cinquenta e Sete, Bairro Conjunto Habitacional Raul Teixeira Braga, deste, segue confrontando com Rua Cinquenta e Sete, com os seguintes azimute plano e distância:107°52'13.79" e 7.03 m; até o vértice Pt1, de coordenadas N 8801846.71 m e E 749984.63 m; deste, segue confrontando com Lote 38, com os seguintes azimute plano e distância:200°05'57.81" e 30.95 m; até o vértice Pt2, de coordenadas N 8801817.64 m e E 749974.00 m; deste, segue confrontando com Lote 45, com os seguintes azimute plano e distância:289°45'13.92" e 7.16 m; até o vértice Pt3, de coordenadas N 8801820.06 m e E 749967.25 m; deste, segue confrontando com Lote 36, com os seguintes azimute plano e distância:20°22'3.64" e 30.72 m; até o vértice Pt0, de coordenadas N 8801848.87 m e E 749977.95 m, encerrando esta descrição. Todas as coordenadas aqui descritas estão georreferenciadas ao Sistema Geodésico Brasileiro, e encontram-se representadas no sistema UTM, referenciadas ao Meridiano Central -45, tendo como DATUM SIRGAS 2000 .Todos os azimutes e distâncias, área e perímetro foram calculados no plano de projeção UTM.	37/2021
----	---	--	---------



PREFEITURA  
**XIQUE-XIQUE**  
TRABALHO SÉRIO, FUTURO CERTO.

SECRETARIA DA  
AÇÃO SOCIAL,  
TRABALHO E RENDA

38	<b>PREFEITURA MUNICIPAL DE XIQUE-XIQUE</b> <b>CNPJ Nº 13.880.257/0001-27 EDIFÍCIO JOSÉ</b> <b>PEREGRINO - PRAÇA DOM MÁXIMO, 384 -</b> <b>CENTRO, XIQUE-XIQUE - BA, 47400-000</b>	<b>LOTE 38 (trinta e oito) do SETOR 02</b> <b>(dois) da QUADRA 19 (dezenove),</b> localizado no Bairro Conjunto Habitacional Raul Teixeira Braga, Xique-Xique/BA, com as seguintes descrição, caracterização e confrontações: Inicia-se a descrição deste perímetro no vértice Pt0, de coordenadas N 8801846.84 m e E 749984.68 m, Datum SIRGAS 2000 com Meridiano Central -45, localizado a Rua Cinquenta e Sete, Bairro Conjunto Habitacional Raul Teixeira Braga, deste, segue confrontando com Rua Cinquenta e Sete, com os seguintes azimute plano e distância:108°01'15.75" e 13.01 m; até o vértice Pt1, de coordenadas N 8801842.81 m e E 749997.06 m; deste, segue confrontando com Lote 39, com os seguintes azimute plano e distância:199°58'5.89" e 32.03 m; até o vértice Pt2, de coordenadas N 8801812.71 m e E 749986.12 m; deste, segue confrontando com Lotes 41 e 44, com os seguintes azimute plano e distância:292°17'38.75" e 11.96 m; até o vértice Pt3, de coordenadas N 8801817.25 m e E 749975.06 m; deste, segue confrontando com Lote 45, com os seguintes azimute plano e distância:289°48'39.57" e 1.13 m; até o vértice Pt4, de coordenadas N 8801817.63 m e E 749974.00 m; deste, segue confrontando com Lote 37, com os seguintes azimute plano e distância:20°06'0.14" e 31.10 m; até o vértice Pt0, de coordenadas N 8801846.84 m e E 749984.68 m, encerrando esta descrição. Todas as coordenadas aqui descritas estão georreferenciadas ao Sistema Geodésico Brasileiro, e encontram-se representadas no sistema UTM, referenciadas ao Meridiano Central -45, tendo como DATUM SIRGAS 2000 .Todos os azimutes e distâncias, área e perímetro foram calculados no plano de projeção UTM.	38/2021
----	---	---	---------



PREFEITURA  
**XIQUE-XIQUE**  
TRABALHO SÉRIO, FUTURO CERTO.

SECRETARIA DA  
AÇÃO SOCIAL,  
TRABALHO E RENDA

39	<b>PREFEITURA MUNICIPAL DE XIQUE-XIQUE</b> <b>CNPJ Nº 13.880.257/0001-27 EDIFÍCIO JOSÉ</b> <b>PEREGRINO - PRAÇA DOM MÁXIMO, 384 -</b> <b>CENTRO, XIQUE-XIQUE - BA, 47400-000</b>	<b>LOTE 39 (trinta e nove) do SETOR 02</b> <b>(dois) da QUADRA 19 (dezenove),</b> localizado no Bairro Conjunto Habitacional Raul Teixeira Braga, Xique-Xique/BA, com as seguintes descrição, caracterização e confrontações: Inicia-se a descrição deste perímetro no vértice Pt0, de coordenadas N 8801842.81 m e E 749997.06 m, Datum SIRGAS 2000 com Meridiano Central -45, localizado a Rua Cinquenta e Sete, Bairro Conjunto Habitacional Raul Teixeira Braga, deste, segue confrontando com Rua Cinquenta e Sete, com os seguintes azimute plano e distância:107°03'24.98" e 7.45 m; até o vértice Pt1, de coordenadas N 8801840.63 m e E 750004.19 m; deste, segue confrontando com Lote 40, com os seguintes azimute plano e distância:197°17'55.73" e 32.79 m; até o vértice Pt2, de coordenadas N 8801809.32 m e E 749994.44 m; deste, segue confrontando com Lote 41, com os seguintes azimute plano e distância:292°13'27.10" e 8.98 m; até o vértice Pt3, de coordenadas N 8801812.71 m e E 749986.12 m; deste, segue confrontando com Lote 38, com os seguintes azimute plano e distância:19°58'29.53" e 32.03 m; até o vértice Pt0, de coordenadas N 8801842.81 m e E 749997.06 m, encerrando esta descrição. Todas as coordenadas aqui descritas estão georreferenciadas ao Sistema Geodésico Brasileiro, e encontram-se representadas no sistema UTM, referenciadas ao Meridiano Central -45, tendo como DATUM SIRGAS 2000 .Todos os azimutes e distâncias, área e perímetro foram calculados no plano de projeção UTM.	39/2021
----	---	---	---------



PREFEITURA  
**XIQUE-XIQUE**  
TRABALHO SÉRIO, FUTURO CERTO.

SECRETARIA DA  
AÇÃO SOCIAL,  
TRABALHO E RENDA

40	<b>PREFEITURA MUNICIPAL DE XIQUE-XIQUE CNPJ Nº 13.880.257/0001-27 EDIFÍCIO JOSÉ PEREGRINO - PRAÇA DOM MÁXIMO, 384 - CENTRO, XIQUE-XIQUE - BA, 47400-000</b>	<b>LOTE 40 (quarenta) do SETOR 02 (dois) da QUADRA 19 (dezenove) ,</b> localizado no Bairro Conjunto Habitacional Raul Teixeira Braga, Xique-Xique/BA, com as seguintes descrição, caracterização e confrontações: Inicia-se a descrição deste perímetro no vértice Pt0, de coordenadas N 8801840.62 m e E 750004.21 m, Datum SIRGAS 2000 com Meridiano Central -45, localizado a Rua Cinquenta e Sete, Bairro Conjunto Habitacional Raul Teixeira Braga, deste, segue confrontando com Rua Cinquenta e Sete, com os seguintes azimute plano e distância:107°09'23.57" e 12.94 m; até o vértice Pt1, de coordenadas N 8801836.81 m e E 750016.57 m; deste, segue confrontando com Transversal 06, com os seguintes azimute plano e distância:201°11'19.76" e 33.80 m; até o vértice Pt2, de coordenadas N 8801805.30 m e E 750004.35 m; deste, segue confrontando com Lote 41, com os seguintes azimute plano e distância:292°04'29.14" e 10.68 m; até o vértice Pt3, de coordenadas N 8801809.31 m e E 749994.45 m; deste, segue confrontando com Lote 39, com os seguintes azimute plano e distância:17°18'11.09" e 32.80 m; até o vértice Pt0, de coordenadas N 8801840.62 m e E 750004.21 m, encerrando esta descrição. Todas as coordenadas aqui descritas estão georreferenciadas ao Sistema Geodésico Brasileiro, e encontram-se representadas no sistema UTM, referenciadas ao Meridiano Central -45, tendo como DATUM SIRGAS 2000 .Todos os azimutes e distâncias, área e perímetro foram calculados no plano de projeção UTM.	40/2021
----	---	--	---------





PREFEITURA  
**XIQUE-XIQUE**  
TRABALHO SÉRIO, FUTURO CERTO.

SECRETARIA DA  
AÇÃO SOCIAL,  
TRABALHO E RENDA

41	<b>PREFEITURA MUNICIPAL DE XIQUE-XIQUE CNPJ Nº 13.880.257/0001-27 EDIFÍCIO JOSÉ PEREGRINO - PRAÇA DOM MÁXIMO, 384 - CENTRO, XIQUE-XIQUE - BA, 47400-000</b>	<b>LOTE 41 (quarenta e um) do SETOR 02 (dois) da QUADRA 19 (dezenove),</b> localizado no Bairro Conjunto Habitacional Raul Teixeira Braga, Xique-Xique/BA, com as seguintes descrição, caracterização e confrontações: Inicia-se a descrição deste perímetro no vértice Pt0, de coordenadas N 8801813.05 m e E 749985.31 m, Datum SIRGAS 2000 com Meridiano Central -45, localizado a Rua Cinquenta e Sete, Bairro Conjunto Habitacional Raul Teixeira Braga, deste, segue confrontando com Lotes 38 e 39, com os seguintes azimute plano e distância:112°13'50.26" e 9.87 m; até o vértice Pt1, de coordenadas N 8801809.31 m e E 749994.44 m; deste, segue confrontando com Lote 40, com os seguintes azimute plano e distância:112°07'9.36" e 10.68 m; até o vértice Pt2, de coordenadas N 8801805.29 m e E 750004.34 m; deste, segue confrontando com Transversal 06, com os seguintes azimute plano e distância:202°56'55.65" e 16.09 m; até o vértice Pt3, de coordenadas N 8801790.47 m e E 749998.07 m; deste, segue confrontando com Lotes 42 e 43, com os seguintes azimute plano e distância:293°12'17.53" e 20.90 m; até o vértice Pt4, de coordenadas N 8801798.71 m e E 749978.86 m; deste, segue confrontando com Lote 44, com os seguintes azimute plano e distância:24°12'20.29" e 15.72 m; até o vértice Pt0, de coordenadas N 8801813.05 m e E 749985.31 m, encerrando esta descrição. Todas as coordenadas aqui descritas estão georreferenciadas ao Sistema Geodésico Brasileiro,e encontram-se representadas no sistema UTM, referenciadas ao Meridiano Central -45, tendo como DATUM SIRGAS 2000 .Todos os azimutes e distâncias, área e perímetro foram calculados no plano de projeção UTM.	41/2021
----	---	--	---------



PREFEITURA  
**XIQUE-XIQUE**  
TRABALHO SÉRIO, FUTURO CERTO.

SECRETARIA DA  
AÇÃO SOCIAL,  
TRABALHO E RENDA

42	<b>PREFEITURA MUNICIPAL DE XIQUE-XIQUE CNPJ Nº 13.880.257/0001-27 EDIFÍCIO JOSÉ PEREGRINO - PRAÇA DOM MÁXIMO, 384 - CENTRO, XIQUE-XIQUE - BA, 47400-000</b>	<b>LOTE 42 (quarenta e dois) do SETOR 02 (dois) da QUADRA 19 (dezenove)</b> , localizado no Bairro Conjunto Habitacional Raul Teixeira Braga, Xique-Xique/BA, com as seguintes descrição, caracterização e confrontações: Inicia-se a descrição deste perímetro no vértice Pt0, de coordenadas N 8801794.24 m e E 749989.33 m, Datum SIRGAS 2000 com Meridiano Central -45, localizado a Rua Cinquenta e Oito, Bairro Conjunto Habitacional Raul Teixeira Braga, deste, segue confrontando com Lote 41, com os seguintes azimute plano e distância:113°20'35,98" e 9.42 m; até o vértice Pt1, de coordenadas N 8801790.50 m e E 749997.99 m; deste, segue confrontando com Transversal 06, com os seguintes azimute plano e distância:201°57'3.66" e 15.13 m; até o vértice Pt2, de coordenadas N 8801776.47 m e E 749992.33 m; deste, segue confrontando com Rua Cinquenta e Oito, com os seguintes azimute plano e distância:292°56'58,14" e 9.82 m; até o vértice Pt3, de coordenadas N 8801780.30 m e E 749983.29 m; deste, segue confrontando com Lote 43, com os seguintes azimute plano e distância:23°26'55,13" e 15.20 m; até o vértice Pt0, de coordenadas N 8801794.24 m e E 749989.33 m, encerrando esta descrição. Todas as coordenadas aqui descritas estão georreferenciadas ao Sistema Geodésico Brasileiro, e encontram-se representadas no sistema UTM, referenciadas ao Meridiano Central -45, tendo como DATUM SIRGAS 2000 .Todos os azimutes e distâncias, área e perímetro foram calculados no plano de projeção UTM.	42/2021
----	---	---	---------



PREFEITURA  
**XIQUE-XIQUE**  
TRABALHO SÉRIO, FUTURO CERTO.

SECRETARIA DA  
AÇÃO SOCIAL,  
TRABALHO E RENDA

43	<b>PREFEITURA MUNICIPAL DE XIQUE-XIQUE CNPJ Nº 13.880.257/0001-27 EDIFÍCIO JOSÉ PEREGRINO - PRAÇA DOM MÁXIMO, 384 - CENTRO, XIQUE-XIQUE - BA, 47400-000</b>	<b>LOTE 43 (quarenta e três) do SETOR 02 (dois) da QUADRA 19 (dezenove)</b> , localizado no Bairro Conjunto Habitacional Raul Teixeira Braga, Xique-Xique/BA, com as seguintes descrição, caracterização e confrontações: Inicia-se a descrição deste perímetro no vértice Pt0, de coordenadas N 8801798.70 m e E 749978.86 m, Datum SIRGAS 2000 com Meridiano Central -45, localizado a Rua Cinquenta e Oito, Bairro Conjunto Habitacional Raul Teixeira Braga, deste, segue confrontando com Lote 41, com os seguintes azimute plano e distância:113°05'6.32" e 11.38 m; até o vértice Pt1, de coordenadas N 8801794.24 m e E 749989.33 m; deste, segue confrontando com Lote 42, com os seguintes azimute plano e distância:203°26'41.46" e 15.20 m; até o vértice Pt2, de coordenadas N 8801780.30 m e E 749983.29 m; deste, segue confrontando com Rua Cinquenta e Oito, com os seguintes azimute plano e distância:294°40'6.16" e 11.59 m; até o vértice Pt3, de coordenadas N 8801785.13 m e E 749972.75 m; deste, segue confrontando com Lote 44, com os seguintes azimute plano e distância:24°13'35.61" e 14.88 m; até o vértice Pt0, de coordenadas N 8801798.70 m e E 749978.86 m, encerrando esta descrição. Todas as coordenadas aqui descritas estão georreferenciadas ao Sistema Geodésico Brasileiro, e encontram-se representadas no sistema UTM, referenciadas ao Meridiano Central - 45, tendo como DATUM SIRGAS 2000 .Todos os azimutes e distâncias, área e perímetro foram calculados no plano de projeção UTM.	43/2021
----	---	---	---------



PREFEITURA  
**XIQUE-XIQUE**  
TRABALHO SÉRIO, FUTURO CERTO.

SECRETARIA DA  
AÇÃO SOCIAL,  
TRABALHO E RENDA

44	<b>PREFEITURA MUNICIPAL DE XIQUE-XIQUE CNPJ Nº 13.880.257/0001-27 EDIFÍCIO JOSÉ PEREGRINO - PRAÇA DOM MÁXIMO, 384 - CENTRO, XIQUE-XIQUE - BA, 47400-000</b>	<b>LOTE 44 (quarenta e quatro) do SETOR 02 (dois) da QUADRA 19 (dezenove),</b> localizado no Bairro Conjunto Habitacional Raul Teixeira Braga, Xique-Xique/BA, com as seguintes descrição, caracterização e confrontações: Inicia-se a descrição deste perímetro no vértice Pt0, de coordenadas N 8801817.25 m e E 749975.06 m, Datum SIRGAS 2000 com Meridiano Central -45, localizado a Rua Cinquenta e Oito, Bairro Conjunto Habitacional Raul Teixeira Braga, deste, segue confrontando com Lote 38, com os seguintes azimute plano e distância:112°17'36.04" e 11.07 m; até o vértice Pt1, de coordenadas N 8801813.05 m e E 749985.30 m; deste, segue confrontando com Lotes 41 e 43, com os seguintes azimute plano e distância:204°13'0.54" e 30.50 m; até o vértice Pt2, de coordenadas N 8801785.23 m e E 749972.79 m; deste, segue confrontando com Rua Cinquenta e Oito, com os seguintes azimute plano e distância:294°34'15.62" e 10.37 m; até o vértice Pt3, de coordenadas N 8801789.55 m e E 749963.36 m; deste, segue confrontando com Lote 45, com os seguintes azimute plano e distância:22°53'43.63" e 30.07 m; até o vértice Pt0, de coordenadas N 8801817.25 m e E 749975.06 m, encerrando esta descrição. Todas as coordenadas aqui descritas estão georreferenciadas ao Sistema Geodésico Brasileiro, e encontram-se representadas no sistema UTM, referenciadas ao Meridiano Central -45, tendo como DATUM SIRGAS 2000 .Todos os azimutes e distâncias, área e perímetro foram calculados no plano de projeção UTM.	44/2021
----	---	---	---------



PREFEITURA  
**XIQUE-XIQUE**  
TRABALHO SÉRIO, FUTURO CERTO.

SECRETARIA DA  
AÇÃO SOCIAL,  
TRABALHO E RENDA

45	<b>PREFEITURA MUNICIPAL DE XIQUE-XIQUE CNPJ Nº 13.880.257/0001-27 EDIFÍCIO JOSÉ PEREGRINO - PRAÇA DOM MÁXIMO, 384 - CENTRO, XIQUE-XIQUE - BA, 47400-000</b>	<b>LOTE 45 (quarenta e cinco) do SETOR 02 (dois) da QUADRA 19 (dezenove)</b> , localizado no Bairro Conjunto Habitacional Raul Teixeira Braga, Xique-Xique/BA, com as seguintes descrição, caracterização e confrontações: Inicia-se a descrição deste perímetro no vértice Pt0, de coordenadas N 8801820.70 m e E 749966.01 m, Datum SIRGAS 2000 com Meridiano Central -45, localizado a Rua Cinquenta e Oito, Conjunto Habitacional Raul Teixeira Braga, deste, segue confrontando com Lote 36, com os seguintes azimuth plano e distância:117°20'28.59" e 1.40 m; até o vértice Pt1, de coordenadas N 8801820.06 m e E 749967.25 m; deste, segue confrontando com Lotes 37 e 38, com os seguintes azimuth plano e distância:109°49'27.26" e 8.30 m; até o vértice Pt2, de coordenadas N 8801817.25 m e E 749975.06 m; deste, segue confrontando com Lote 44, com os seguintes azimuth plano e distância:202°54'6.81" e 30.82 m; até o vértice Pt3, de coordenadas N 8801788.86 m e E 749963.06 m; deste, segue confrontando com Rua Cinquenta e Oito, com os seguintes azimuth plano e distância:290°02'28.37" e 10.89 m; até o vértice Pt4, de coordenadas N 8801792.59 m e E 749952.83 m; deste, segue confrontando com Lote 46, com os seguintes azimuth plano e distância:25°06'7.16" e 31.05 m; até o vértice Pt0, de coordenadas N 8801820.70 m e E 749966.01 m, encerrando esta descrição. Todas as coordenadas aqui descritas estão georreferenciadas ao Sistema Geodésico Brasileiro, e encontram-se representadas no sistema UTM, referenciadas ao Meridiano Central - 45, tendo como DATUM SIRGAS 2000 .Todos os azimuths e distâncias, área e perímetro foram calculados no plano de projeção UTM.	45/2021
----	---	---	---------



PREFEITURA  
**XIQUE-XIQUE**  
TRABALHO SÉRIO, FUTURO CERTO.

SECRETARIA DA  
AÇÃO SOCIAL,  
TRABALHO E RENDA

46	<b>PREFEITURA MUNICIPAL DE XIQUE-XIQUE CNPJ Nº 13.880.257/0001-27 EDIFÍCIO JOSÉ PEREGRINO - PRAÇA DOM MÁXIMO, 384 - CENTRO, XIQUE-XIQUE - BA, 47400-000</b>	<b>LOTE 46 (quarenta e seis) do SETOR 02 (dois) da QUADRA 19 (dezenove)</b> , localizado no Bairro Conjunto Habitacional Raul Teixeira Braga, Xique-Xique/BA, com as seguintes descrição, caracterização e confrontações: Inicia-se a descrição deste perímetro no vértice Pt0, de coordenadas N 8801823.78 m e E 749959.09 m, Datum SIRGAS 2000 com Meridiano Central -45, localizado a Rua Cinquenta e Oito, Conjunto Habitacional Raul Teixeira Braga, deste, segue confrontando com Lote 36, com os seguintes azimuth plano e distância:113°58'59.08" e 7.56 m; até o vértice Pt1, de coordenadas N 8801820.71 m e E 749966.00 m; deste, segue confrontando com Lote 45, com os seguintes azimuth plano e distância:205°07'4.50" e 31.64 m; até o vértice Pt2, de coordenadas N 8801792.06 m e E 749952.58 m; deste, segue confrontando com Rua Cinquenta e Oito, com os seguintes azimuth plano e distância:292°02'50.55" e 7.57 m; até o vértice Pt3, de coordenadas N 8801794.90 m e E 749945.56 m; deste, segue confrontando com Lote 47, com os seguintes azimuth plano e distância:25°06'55.68" e 31.89 m; até o vértice Pt0, de coordenadas N 8801823.78 m e E 749959.09 m, encerrando esta descrição. Todas as coordenadas aqui descritas estão georreferenciadas ao Sistema Geodésico Brasileiro,e encontram-se representadas no sistema UTM, referenciadas ao Meridiano Central - 45, tendo como DATUM SIRGAS 2000 .Todos os azimuths e distâncias, área e perímetro foram calculados no plano de projeção UTM.	46/2021
----	---	--	---------



PREFEITURA  
**XIQUE-XIQUE**  
TRABALHO SÉRIO, FUTURO CERTO.

SECRETARIA DA  
AÇÃO SOCIAL,  
TRABALHO E RENDA

47	<p><b>ELISSANDRA FELIX DE ABREU</b>, brasileira, solteira, maior, lavradora, RG nº 15.620.641-26 SSP/BA, CPF/MF nº 047.896.175-80; Filiação: Nome da Mãe: Heliene Felix de Abreu Nome do Pai: Joaquim Rodrigues de Abreu. Endereço: residente e domiciliada na Rua 58, nº80, Bairro Conjunto Habitacional Raul Teixeira Braga, Xique-Xique Bahia /BA.</p>	<p><b>LOTE 47 (quarenta e sete) do SETOR 02 (dois) da QUADRA 19 (dezenove)</b>, localizado no Bairro Conjunto Habitacional Raul Teixeira Braga, Xique-Xique/BA, com as seguintes descrição, caracterização e confrontações: Inicia-se a descrição deste perímetro no vértice Pt0, de coordenadas N 8801827.53 m e E 749950.98 m, Datum SIRGAS 2000 com Meridiano Central -45, localizado a Rua Cinquenta e Oito, Conjunto Habitacional Raul Teixeira Braga, deste, segue confrontando com Lote 35, com os seguintes azimuth plano e distância:114°48'10.46" e 8.93 m; até o vértice Pt1, de coordenadas N 8801823.78 m e E 749959.09 m; deste, segue confrontando com Lote 46, com os seguintes azimuth plano e distância:205°06'30.02" e 32.54 m; até o vértice Pt2, de coordenadas N 8801794.31 m e E 749945.28 m; deste, segue confrontando com Rua Cinquenta e Oito, com os seguintes azimuth plano e distância:292°53'22.70" e 7.59 m; até o vértice Pt3, de coordenadas N 8801797.27 m e E 749938.29 m; deste, segue confrontando com Lote 48, com os seguintes azimuth plano e distância:22°45'17.37" e 32.82 m; até o vértice Pt0, de coordenadas N 8801827.53 m e E 749950.98 m, encerrando esta descrição. Todas as coordenadas aqui descritas estão georreferenciadas ao Sistema Geodésico Brasileiro, e encontram-se representadas no sistema UTM, referenciadas ao Meridiano Central - 45, tendo como DATUM SIRGAS 2000 .Todos os azimuthes e distâncias, área e perímetro foram calculados no plano de projeção UTM.</p>	47/2021
----	---	--	---------



PREFEITURA  
**XIQUE-XIQUE**  
TRABALHO SÉRIO, FUTURO CERTO.

SECRETARIA DA  
AÇÃO SOCIAL,  
TRABALHO E RENDA

48	<b>PREFEITURA MUNICIPAL DE XIQUE-XIQUE CNPJ Nº 13.880.257/0001-27 EDIFÍCIO JOSÉ PEREGRINO - PRAÇA DOM MÁXIMO, 384 - CENTRO, XIQUE-XIQUE - BA, 47400-000</b>	<b>LOTE 48 (quarenta e oito) do SETOR 02 (dois) da QUADRA 19 (dezenove),</b> localizado no Bairro Conjunto Habitacional Raul Teixeira Braga, Xique-Xique/BA, com as seguintes descrição, caracterização e confrontações: Inicia-se a descrição deste perímetro no vértice Pt0, de coordenadas N 8801831.36 m e E 749940.50 m, Datum SIRGAS 2000 com Meridiano Central -45, localizado a Rua Cinquenta e Oito, Conjunto Habitacional Raul Teixeira Braga, deste, segue confrontando com Lote 33, com os seguintes azimute plano e distância:112°50'8.28" e 3.75 m; até o vértice Pt1, de coordenadas N 8801829.90 m e E 749943.96 m; deste, segue confrontando com Lote 34, com os seguintes azimute plano e distância:108°39'5.25" e 7.41 m; até o vértice Pt2, de coordenadas N 8801827.53 m e E 749950.98 m; deste, segue confrontando com Lote 47, com os seguintes azimute plano e distância:202°45'28.02" e 32.84 m; até o vértice Pt3, de coordenadas N 8801797.25 m e E 749938.27 m; deste, segue confrontando com Rua Cinquenta e Oito, com os seguintes azimute plano e distância:291°22'44.85" e 10.59 m; até o vértice Pt4, de coordenadas N 8801801.11 m e E 749928.41 m; deste, segue confrontando com Lote 49, com os seguintes azimute plano e distância:21°47'35.20" e 32.58 m; até o vértice Pt0, de coordenadas N 8801831.36 m e E 749940.50 m, encerrando esta descrição. Todas as coordenadas aqui descritas estão georreferenciadas ao Sistema Geodésico Brasileiro, e encontram-se representadas no sistema UTM, referenciadas ao Meridiano Central -45, tendo como DATUM SIRGAS 2000 .Todos os azimutes e distâncias, área e perímetro foram calculados no plano de projeção UTM.	48/2021
----	---	--	---------





PREFEITURA  
**XIQUE-XIQUE**  
TRABALHO SÉRIO, FUTURO CERTO.

SECRETARIA DA  
AÇÃO SOCIAL,  
TRABALHO E RENDA

49	<p><b>MARIA DAS DORES CAETITÊ SOUZA</b>, brasileira, casada, maior, aposentada, RG nº 03.757.328-45 SSP/BA, CPF/MF nº 005.769.225-44; Filiação: Nome da Mãe: Jovenita Caetitê Nome do Pai: ----- Endereço: residentes e domiciliados na Rua 58, nº67, Bairro Conjunto Habitacional Raul Teixeira Braga, Xique-Xique Bahia /BA. Cônjuge, <b>ARLINDO RODRIGUES DE SOUZA</b>, brasileiro, aposentado, RG nº 08.965.077-85 SSP/BA, CPF/MF nº 953.396.125-20, pelo regime da <b>comunhão parcial de bens, na vigência da Lei Federal nº 6.015/73.</b></p>	<p><b>LOTE 49 (quarenta e nove) do SETOR 02 (dois) da QUADRA 19 (dezenove)</b>, localizado no Bairro Conjunto Habitacional Raul Teixeira Braga, Xique-Xique/BA, com as seguintes descrição, caracterização e confrontações: Inicia-se a descrição deste perímetro no vértice Pt0, de coordenadas N 8801835.05 m e E 749931.91 m, Datum SIRGAS 2000 com Meridiano Central -45, localizado a Rua Cinquenta e Oito, Conjunto Habitacional Raul Teixeira Braga, deste, segue confrontando com Lote 32, com os seguintes azimute plano e distância:113°30'33.65" e 5.82 m; até o vértice Pt1, de coordenadas N 8801832.73 m e E 749937.24 m; deste, segue confrontando com Lote 33, com os seguintes azimute plano e distância:112°56'39.13" e 3.53 m; até o vértice Pt2, de coordenadas N 8801831.36 m e E 749940.50 m; deste, segue confrontando com Lote 48, com os seguintes azimute plano e distância:201°48'12.08" e 33.71 m; até o vértice Pt3, de coordenadas N 8801800.06 m e E 749927.98 m; deste, segue confrontando com Rua Cinquenta e Oito, com os seguintes azimute plano e distância:291°34'25.28" e 12.03 m; até o vértice Pt4, de coordenadas N 8801804.48 m e E 749916.79 m; deste, segue confrontando com Lote 50, com os seguintes azimute plano e distância:24°01'52.11" e 24.10 m; até o vértice Pt5, de coordenadas N 8801826.49 m e E 749926.60 m; deste, segue confrontando com Lote 50, com os seguintes azimute plano e distância:112°50'33.21" e 1.82 m; até o vértice Pt6, de coordenadas N 8801825.78 m e E 749928.28 m; deste, segue confrontando com Lote 50, com os seguintes azimute plano e distância:21°22'19.27" e 9.96 m; até o vértice Pt0, de coordenadas N 8801835.05 m e E 749931.91 m, encerrando esta descrição. Todas as coordenadas aqui descritas estão georreferenciadas ao Sistema Geodésico Brasileiro, e encontram-se representadas no sistema UTM, referenciadas ao Meridiano Central -45, tendo como DATUM SIRGAS 2000 .Todos os azimutes e distâncias, área e perímetro foram calculados no plano de projeção UTM.</p>	49/2021
----	--	--	---------



PREFEITURA  
**XIQUE-XIQUE**  
TRABALHO SÉRIO, FUTURO CERTO.

SECRETARIA DA  
AÇÃO SOCIAL,  
TRABALHO E RENDA

50	<b>PREFEITURA MUNICIPAL DE XIQUE-XIQUE CNPJ Nº 13.880.257/0001-27 EDIFÍCIO JOSÉ PEREGRINO - PRAÇA DOM MÁXIMO, 384 - CENTRO, XIQUE-XIQUE - BA, 47400-000</b>	<b>LOTE 50 (cinquenta) do SETOR 02 (dois) da QUADRA 19 (dezenove)</b> , localizado no Bairro Conjunto Habitacional Raul Teixeira Braga, Xique- Xique/BA, com as seguintes descrição, caracterização e confrontações: Inicia-se a descrição deste perímetro no vértice Pt0, de coordenadas N 8801840.93 m e E 749916.63 m, Datum SIRGAS 2000 com Meridiano Central -45, localizado a Rua Cinquenta e Oito, Conjunto Habitacional Raul Teixeira Braga, deste, segue confrontando com Lote 30, com os seguintes azimute plano e distância:111°37'17.07" e 8.68 m; até o vértice Pt1, de coordenadas N 8801837.73 m e E 749924.70 m; deste, segue confrontando com Lote 31, com os seguintes azimute plano e distância:111°08'54.13" e 7.68 m; até o vértice Pt2, de coordenadas N 8801834.96 m e E 749931.87 m; deste, segue confrontando com Lote 49, com os seguintes azimute plano e distância:201°21'59.71" e 9.86 m; até o vértice Pt3, de coordenadas N 8801825.78 m e E 749928.28 m; deste, segue confrontando com Lote 49, com os seguintes azimute plano e distância:292°57'36.27" e 1.83 m; até o vértice Pt4, de coordenadas N 8801826.50 m e E 749926.60 m; deste, segue confrontando com Lote 49, com os seguintes azimute plano e distância:204°00'42.59" e 20.73 m; até o vértice Pt5, de coordenadas N 8801807.56 m e E 749918.16 m; deste, segue confrontando com Rua Cinquenta e Oito, com os seguintes azimute plano e distância:296°14'46.90" e 6.80 m; até o vértice Pt6, de coordenadas N 8801810.57 m e E 749912.06 m; deste, segue confrontando com Lote 51, com os seguintes azimute plano e distância:24°25'31.34" e 16.65 m; até o vértice Pt7, de coordenadas N 8801825.73 m e E 749918.95 m; deste, segue confrontando com Lote 51, com os seguintes azimute plano e distância:294°52'44.23" e 8.25 m; até o vértice Pt8, de coordenadas N 8801829.20 m e E 749911.47 m; deste, segue confrontando com Lote 51, com os seguintes azimute plano e distância:23°52'21.71" e 12.27 m; até o vértice Pt9, de coordenadas N 8801840.42 m e E 749916.43 m; deste, segue confrontando com Lote 51, com os seguintes azimute plano e distância:21°25'16.20" e 0.55 m; até o vértice Pt0, de coordenadas N 8801840.93 m e E 749916.63 m, encerrando esta descrição. Todas as coordenadas aqui descritas estão georreferenciadas ao Sistema Geodésico Brasileiro, e encontram-se representadas no sistema UTM, referenciadas ao Meridiano Central -45, tendo como DATUM SIRGAS 2000 .Todos os azimutes e distâncias, área e perímetro foram calculados no plano de projeção UTM.	50/2021
----	---	--	---------



PREFEITURA  
**XIQUE-XIQUE**  
TRABALHO SÉRIO, FUTURO CERTO.

SECRETARIA DA  
AÇÃO SOCIAL,  
TRABALHO E RENDA

51	<b>PREFEITURA MUNICIPAL DE XIQUE-XIQUE CNPJ Nº 13.880.257/0001-27 EDIFÍCIO JOSÉ PEREGRINO - PRAÇA DOM MÁXIMO, 384 - CENTRO, XIQUE-XIQUE - BA, 47400-000</b>	<b>LOTE 51 (cinquenta e um) do SETOR 02 (dois) da QUADRA 19 (dezenove),</b> localizado no Bairro Conjunto Habitacional Raul Teixeira Braga, Xique-Xique/BA, com as seguintes descrição, caracterização e confrontações: Inicia-se a descrição deste perímetro no vértice Pt0, de coordenadas N 8801829.19 m e E 749911.46 m, Datum SIRGAS 2000 com Meridiano Central -45, localizado a Rua Cinquenta e Oito, Conjunto Habitacional Raul Teixeira Braga, deste, segue confrontando com Lote 50, com os seguintes azimuth plano e distância:114°49'23.29" e 8.24 m; até o vértice Pt1, de coordenadas N 8801825.73 m e E 749918.94 m; deste, segue confrontando com Lote 50, com os seguintes azimuth plano e distância:204°25'57.66" e 16.67 m; até o vértice Pt2, de coordenadas N 8801810.55 m e E 749912.05 m; deste, segue confrontando com Rua Cinquenta e Oito, com os seguintes azimuth plano e distância:297°12'8.35" e 8.11 m; até o vértice Pt3, de coordenadas N 8801814.26 m e E 749904.84 m; deste, segue confrontando com Lote 52, com os seguintes azimuth plano e distância:23°54'43.04" e 16.34 m; até o vértice Pt0, de coordenadas N 8801829.19 m e E 749911.46 m, encerrando esta descrição. Todas as coordenadas aqui descritas estão georreferenciadas ao Sistema Geodésico Brasileiro, e encontram-se representadas no sistema UTM, referenciadas ao Meridiano Central - 45, tendo como DATUM SIRGAS 2000 .Todos os azimuths e distâncias, área e perímetro foram calculados no plano de projeção UTM.	51/2021
----	---	---	---------



PREFEITURA  
**XIQUE-XIQUE**  
TRABALHO SÉRIO, FUTURO CERTO.

SECRETARIA DA  
AÇÃO SOCIAL,  
TRABALHO E RENDA

52	<b>PREFEITURA MUNICIPAL DE XIQUE-XIQUE CNPJ Nº 13.880.257/0001-27 EDIFÍCIO JOSÉ PEREGRINO - PRAÇA DOM MÁXIMO, 384 - CENTRO, XIQUE-XIQUE - BA, 47400-000</b>	<b>LOTE 52 (cinquenta e dois) do SETOR 02 (dois) da QUADRA 19 (dezenove),</b> localizado no Bairro Conjunto Habitacional Raul Teixeira Braga, Xique-Xique/BA, com as seguintes descrição, caracterização e confrontações: Inicia-se a descrição deste perímetro no vértice Pt0, de coordenadas N 8801848.15 m e E 749895.76 m, Datum SIRGAS 2000 com Meridiano Central -45, localizado a Rua Cinquenta e Oito, Conjunto Habitacional Raul Teixeira Braga, deste, segue confrontando com Lote 27.1, com os seguintes azimute plano e distância:105°11'9.78" e 5.45 m; até o vértice Pt1, de coordenadas N 8801846.72 m e E 749901.02 m; deste, segue confrontando com Lote 27.1, com os seguintes azimute plano e distância:200°50'48.70" e 0.27 m; até o vértice Pt2, de coordenadas N 8801846.47 m e E 749900.92 m; deste, segue confrontando com Lotes 28 e 29, com os seguintes azimute plano e distância:111°17'59.79" e 16.65 m; até o vértice Pt3, de coordenadas N 8801840.42 m e E 749916.43 m; deste, segue confrontando com Lotes 50 e 51, com os seguintes azimute plano e distância:203°54'3.42" e 32.65 m; até o vértice Pt4, de coordenadas N 8801810.57 m e E 749903.20 m; deste, segue confrontando com Rua Cinquenta e Oito, com os seguintes azimute plano e distância:288°51'54.15" e 13.21 m; até o vértice Pt5, de coordenadas N 8801814.84 m e E 749890.71 m; deste, segue confrontando com Rua Cinquenta Oito, com os seguintes azimute plano e distância:317°47'1.04" e 4.07 m; até o vértice Pt6, de coordenadas N 8801817.86 m e E 749887.97 m; deste, segue confrontando com Rua Cinquenta Oito, com os seguintes azimute plano e distância:291°04'39.53" e 5.28 m; até o vértice Pt7, de coordenadas N 8801819.76 m e E 749883.05 m; deste, segue confrontando com Lote 53, com os seguintes azimute plano e distância:24°06'49.28" e 31.11 m; até o vértice Pt0, de coordenadas N 8801848.15 m e E 749895.76 m, encerrando esta descrição. Todas as coordenadas aqui descritas estão georreferenciadas ao Sistema Geodésico Brasileiro, e encontram-se representadas no sistema UTM, referenciadas ao Meridiano Central -45, tendo como DATUM SIRGAS 2000 .Todos os azimutes e distâncias, área e perímetro foram calculados no plano de projeção UTM.	52/2021
----	---	---	---------



PREFEITURA  
**XIQUE-XIQUE**  
TRABALHO SÉRIO, FUTURO CERTO.

SECRETARIA DA  
AÇÃO SOCIAL,  
TRABALHO E RENDA

53	<b>PREFEITURA MUNICIPAL DE XIQUE-XIQUE</b> <b>CNPJ Nº 13.880.257/0001-27 EDIFÍCIO JOSÉ</b> <b>PEREGRINO - PRAÇA DOM MÁXIMO, 384 -</b> <b>CENTRO, XIQUE-XIQUE - BA, 47400-000</b>	<b>LOTE 53 (cinquenta e dois) do SETOR</b> <b>02 (dois) da QUADRA 19 (dezenove),</b> localizado no Bairro Conjunto Habitacional Raul Teixeira Braga, Xique-Xique/BA, com as seguintes descrição, caracterização e confrontações: Inicia-se a descrição deste perímetro no vértice Pt0, de coordenadas N 8801849.89 m e E 749889.21 m, Datum SIRGAS 2000 com Meridiano Central -45, localizado a Rua Cinquenta e Oito, Conjunto Habitacional Raul Teixeira Braga, deste, segue confrontando com Lote 27.1, com os seguintes azimute plano e distância:104°52'31.58" e 6.77 m; até o vértice Pt1, de coordenadas N 8801848.15 m e E 749895.75 m; deste, segue confrontando com Lote 52, com os seguintes azimute plano e distância:204°07'14.91" e 32.62 m; até o vértice Pt2, de coordenadas N 8801818.39 m e E 749882.42 m; deste, segue confrontando com Rua Cinquenta e Oito, com os seguintes azimute plano e distância:293°56'30.41" e 5.82 m; até o vértice Pt3, de coordenadas N 8801820.75 m e E 749877.11 m; deste, segue confrontando com Lote 54, com os seguintes azimute plano e distância:22°33'23.60" e 31.56 m; até o vértice Pt0, de coordenadas N 8801849.89 m e E 749889.21 m, encerrando esta descrição. Todas as coordenadas aqui descritas estão georreferenciadas ao Sistema Geodésico Brasileiro, e encontram-se representadas no sistema UTM, referenciadas ao Meridiano Central -45, tendo como DATUM SIRGAS 2000 .Todos os azimutes e distâncias, área e perímetro foram calculados no plano de projeção UTM.	53/2021
----	---	---	---------



PREFEITURA  
**XIQUE-XIQUE**  
TRABALHO SÉRIO, FUTURO CERTO.

SECRETARIA DA  
AÇÃO SOCIAL,  
TRABALHO E RENDA

54	<b>PREFEITURA MUNICIPAL DE XIQUE-XIQUE</b> <b>CNPJ Nº 13.880.257/0001-27 EDIFÍCIO JOSÉ</b> <b>PEREGRINO - PRAÇA DOM MÁXIMO, 384 -</b> <b>CENTRO, XIQUE-XIQUE - BA, 47400-000</b>	<b>LOTE 54 (cinquenta e quatro)</b> do <b>SETOR 02 (dois)</b> da <b>QUADRA 19 (dezenove)</b> , localizado no Bairro Conjunto Habitacional Raul Teixeira Braga, Xique-Xique/BA, com as seguintes descrição, caracterização e confrontações: Inicia-se a descrição deste perímetro no vértice Pt0, de coordenadas N 8801851.80 m e E 749882.26 m, Datum SIRGAS 2000 com Meridiano Central -45, localizado a Rua Cinquenta e Oito, Conjunto Habitacional Raul Teixeira Braga, deste, segue confrontando com Lote 27.1, com os seguintes azimute plano e distância:105°21'14.47" e 7.21 m; até o vértice Pt1, de coordenadas N 8801849.89 m e E 749889.21 m; deste, segue confrontando com Lote 53, com os seguintes azimute plano e distância:202°33'35.18" e 31.65 m; até o vértice Pt2, de coordenadas N 8801820.66 m e E 749877.07 m; deste, segue confrontando com Rua Cinquenta e Oito, com os seguintes azimute plano e distância:288°22'30.24" e 7.55 m; até o vértice Pt3, de coordenadas N 8801823.04 m e E 749869.90 m; deste, segue confrontando com Lote 55, com os seguintes azimute plano e distância:23°17'15.25" e 15.62 m; até o vértice Pt4, de coordenadas N 8801837.39 m e E 749876.08 m; deste, segue confrontando com Lote 55, com os seguintes azimute plano e distância:23°13'56.04" e 15.68 m; até o vértice Pt0, de coordenadas N 8801851.80 m e E 749882.26 m, encerrando esta descrição. Todas as coordenadas aqui descritas estão georreferenciadas ao Sistema Geodésico Brasileiro,e encontram-se representadas no sistema UTM, referenciadas ao Meridiano Central -45, tendo como DATUM SIRGAS 2000 .Todos os azimutes e distâncias, área e perímetro foram calculados no plano de projeção UTM.	54/2021
----	---	--	---------



PREFEITURA  
**XIQUE-XIQUE**  
TRABALHO SÉRIO, FUTURO CERTO.

SECRETARIA DA  
AÇÃO SOCIAL,  
TRABALHO E RENDA

55	<b>PREFEITURA MUNICIPAL DE XIQUE-XIQUE CNPJ Nº 13.880.257/0001-27 EDIFÍCIO JOSÉ PEREGRINO - PRAÇA DOM MÁXIMO, 384 - CENTRO, XIQUE-XIQUE - BA, 47400-000</b>	<b>LOTE 55 (cinquenta e cinco) do SETOR 02 (dois) da QUADRA 19 (dezenove), localizado no Bairro Conjunto Habitacional Raul Teixeira Braga, Xique-Xique/BA, com as seguintes descrição, caracterização e confrontações: Inicia-se a descrição deste perímetro no vértice Pt0, de coordenadas N 8801853.13 m e E 749875.51 m, Datum SIRGAS 2000 com Meridiano Central -45, localizado a Rua Cinquenta e Oito, Conjunto Habitacional Raul Teixeira Braga, deste, segue confrontando com Lote 27, com os seguintes azimute plano e distância:101°07'35.86" e 6.88 m; até o vértice Pt1, de coordenadas N 8801851.80 m e E 749882.25 m; deste, segue confrontando com Lote 54, com os seguintes azimute plano e distância:203°15'32.93" e 31.53 m; até o vértice Pt2, de coordenadas N 8801822.83 m e E 749869.80 m; deste, segue confrontando com Rua Cinquenta e Oito, com os seguintes azimute plano e distância:291°38'57.16" e 6.32 m; até o vértice Pt3, de coordenadas N 8801825.16 m e E 749863.93 m; deste, segue confrontando com Lote 56, com os seguintes azimute plano e distância:22°29'32.97" e 30.27 m; até o vértice Pt0, de coordenadas N 8801853.13 m e E 749875.51 m, encerrando esta descrição. Todas as coordenadas aqui descritas estão georreferenciadas ao Sistema Geodésico Brasileiro, e encontram-se representadas no sistema UTM, referenciadas ao Meridiano Central -45, tendo como DATUM SIRGAS 2000 .Todos os azimutes e distâncias, área e perímetro foram calculados no plano de projeção UTM.</b>	55/2021
----	---	---	---------



PREFEITURA  
**XIQUE-XIQUE**  
TRABALHO SÉRIO, FUTURO CERTO.

SECRETARIA DA  
AÇÃO SOCIAL,  
TRABALHO E RENDA

56	<b>PREFEITURA MUNICIPAL DE XIQUE-XIQUE</b> <b>CNPJ Nº 13.880.257/0001-27 EDIFÍCIO JOSÉ</b> <b>PEREGRINO - PRAÇA DOM MÁXIMO, 384 -</b> <b>CENTRO, XIQUE-XIQUE - BA, 47400-000</b>	<b>LOTE 56 (cinquenta e seis) do SETOR</b> <b>02 (dois) da QUADRA 19 (dezenove),</b> localizado no Bairro Conjunto Habitacional Raul Teixeira Braga, Xique-Xique/BA, com as seguintes descrição, caracterização e confrontações: Inicia-se a descrição deste perímetro no vértice Pt0, de coordenadas N 8801856.25 m e E 749866.33 m, Datum SIRGAS 2000 com Meridiano Central -45, localizado a Rua Cinquenta e Oito, Conjunto Habitacional Raul Teixeira Braga, deste, segue confrontando com Lotes 26 e 27, com os seguintes azimute plano e distância:108°47'50.13" e 9.68 m; até o vértice Pt1, de coordenadas N 8801853.13 m e E 749875.50 m; deste, segue confrontando com Lote 55, com os seguintes azimute plano e distância:202°29'15.98" e 28.89 m; até o vértice Pt2, de coordenadas N 8801826.44 m e E 749864.45 m; deste, segue confrontando com Rua Cinquenta e Oito, com os seguintes azimute plano e distância:293°37'34.98" e 6.83 m; até o vértice Pt3, de coordenadas N 8801829.17 m e E 749858.19 m; deste, segue confrontando com Lote 57, com os seguintes azimute plano e distância:16°44'19.72" e 28.27 m; até o vértice Pt0, de coordenadas N 8801856.25 m e E 749866.33 m, encerrando esta descrição. Todas as coordenadas aqui descritas estão georreferenciadas ao Sistema Geodésico Brasileiro, e encontram-se representadas no sistema UTM, referenciadas ao Meridiano Central -45, tendo como DATUM SIRGAS 2000 .Todos os azimutes e distâncias, área e perímetro foram calculados no plano de projeção UTM.	56/2021
----	---	---	---------





PREFEITURA  
**XIQUE-XIQUE**  
TRABALHO SÉRIO, FUTURO CERTO.

SECRETARIA DA  
AÇÃO SOCIAL,  
TRABALHO E RENDA

57	<b>PREFEITURA MUNICIPAL DE XIQUE-XIQUE</b> <b>CNPJ Nº 13.880.257/0001-27 EDIFÍCIO JOSÉ</b> <b>PEREGRINO - PRAÇA DOM MÁXIMO, 384 -</b> <b>CENTRO, XIQUE-XIQUE - BA, 47400-000</b>	<b>LOTE 57 (cinquenta e seis) do SETOR</b> <b>02 (dois) da QUADRA 19 (dezenove),</b> localizado no Bairro Conjunto Habitacional Raul Teixeira Braga, Xique-Xique/BA, com as seguintes descrição, caracterização e confrontações: Inicia-se a descrição deste perímetro no vértice Pt0, de coordenadas N 8801858.32 m e E 749859.24 m, Datum SIRGAS 2000 com Meridiano Central -45, localizado a Rua Cinquenta e Oito, Conjunto Habitacional Raul Teixeira Braga, deste, segue confrontando com Lote 25, com os seguintes azimute plano e distância:106°16'38.90" e 7.36 m; até o vértice Pt1, de coordenadas N 8801856.26 m e E 749866.31 m; deste, segue confrontando com Lote 56, com os seguintes azimute plano e distância:196°41'33.69" e 28.27 m; até o vértice Pt2, de coordenadas N 8801829.18 m e E 749858.19 m; deste, segue confrontando com Rua Cinquenta e Oito, com os seguintes azimute plano e distância:288°37'26.90" e 7.18 m; até o vértice Pt3, de coordenadas N 8801831.47 m e E 749851.38 m; deste, segue confrontando com Lote 58, com os seguintes azimute plano e distância:16°19'2.65" e 27.98 m; até o vértice Pt0, de coordenadas N 8801858.32 m e E 749859.24 m, encerrando esta descrição. Todas as coordenadas aqui descritas estão georreferenciadas ao Sistema Geodésico Brasileiro,e encontram-se representadas no sistema UTM, referenciadas ao Meridiano Central -45, tendo como DATUM SIRGAS 2000 .Todos os azimutes e distâncias, área e perímetro foram calculados no plano de projeção UTM.	57/2021
----	---	---	---------



PREFEITURA  
**XIQUE-XIQUE**  
TRABALHO SÉRIO, FUTURO CERTO.

SECRETARIA DA  
AÇÃO SOCIAL,  
TRABALHO E RENDA

58	<b>PREFEITURA MUNICIPAL DE XIQUE-XIQUE</b> <b>CNPJ Nº 13.880.257/0001-27 EDIFÍCIO JOSÉ</b> <b>PEREGRINO - PRAÇA DOM MÁXIMO, 384 -</b> <b>CENTRO, XIQUE-XIQUE - BA, 47400-000</b>	<b>LOTE 58 (cinquenta e oito) do SETOR</b> <b>02 (dois) da QUADRA 19 (dezenove),</b> localizado no Bairro Conjunto Habitacional Raul Teixeira Braga, Xique-Xique/BA, com as seguintes descrição, caracterização e confrontações: Inicia-se a descrição deste perímetro no vértice Pt0, de coordenadas N 8801860.37 m e E 749853.02 m, Datum SIRGAS 2000 com Meridiano Central -45, localizado a Rua Cinquenta e Oito, Conjunto Habitacional Raul Teixeira Braga, deste, segue confrontando com Lotes 24 e 25, com os seguintes azimute plano e distância:108°14'30.66" e 6.55 m; até o vértice Pt1, de coordenadas N 8801858.32 m e E 749859.24 m; deste, segue confrontando com Lote 57, com os seguintes azimute plano e distância:196°19'21.53" e 28.27 m; até o vértice Pt2, de coordenadas N 8801831.20 m e E 749851.30 m; deste, segue confrontando com Rua Cinquenta e Oito, com os seguintes azimute plano e distância:289°34'20.00" e 5.94 m; até o vértice Pt3, de coordenadas N 8801833.19 m e E 749845.70 m; deste, segue confrontando com Lote 59, com os seguintes azimute plano e distância:15°04'43.24" e 28.16 m; até o vértice Pt0, de coordenadas N 8801860.37 m e E 749853.02 m, encerrando esta descrição. Todas as coordenadas aqui descritas estão georreferenciadas ao Sistema Geodésico Brasileiro, e encontram-se representadas no sistema UTM, referenciadas ao Meridiano Central -45, tendo como DATUM SIRGAS 2000 .Todos os azimutes e distâncias, área e perímetro foram calculados no plano de projeção UTM.	58/2021
----	---	---	---------



PREFEITURA  
**XIQUE-XIQUE**  
TRABALHO SÉRIO, FUTURO CERTO.

SECRETARIA DA  
AÇÃO SOCIAL,  
TRABALHO E RENDA

59	<b>PREFEITURA MUNICIPAL DE XIQUE-XIQUE</b> <b>CNPJ Nº 13.880.257/0001-27 EDIFÍCIO JOSÉ</b> <b>PEREGRINO - PRAÇA DOM MÁXIMO, 384 -</b> <b>CENTRO, XIQUE-XIQUE - BA, 47400-000</b>	<b>LOTE 59 (cinquenta e nove) do SETOR</b> <b>02 (dois) da QUADRA 19 (dezenove),</b> localizado no Bairro Conjunto Habitacional Raul Teixeira Braga, Xique-Xique/BA, com as seguintes descrição, caracterização e confrontações: Inicia-se a descrição deste perímetro no vértice Pt0, de coordenadas N 8801861.82 m e E 749847.80 m, Datum SIRGAS 2000 com Meridiano Central -45, localizado a Rua Cinquenta e Oito, Conjunto Habitacional Raul Teixeira Braga, deste, segue confrontando com Lote 23, com os seguintes azimute plano e distância:107°31'37.93" e 5.41 m; até o vértice Pt1, de coordenadas N 8801860.19 m e E 749852.97 m; deste, segue confrontando com Lote 58, com os seguintes azimute plano e distância:195°04'51.65" e 26.96 m; até o vértice Pt2, de coordenadas N 8801834.16 m e E 749845.95 m; deste, segue confrontando com Rua Cinquenta e Oito, com os seguintes azimute plano e distância:286°40'6.77" e 6.57 m; até o vértice Pt3, de coordenadas N 8801836.05 m e E 749839.65 m; deste, segue confrontando com Lote 60, com os seguintes azimute plano e distância:17°32'39.20" e 27.03 m; até o vértice Pt0, de coordenadas N 8801861.82 m e E 749847.80 m, encerrando esta descrição. Todas as coordenadas aqui descritas estão georreferenciadas ao Sistema Geodésico Brasileiro, e encontram-se representadas no sistema UTM, referenciadas ao Meridiano Central -45, tendo como DATUM SIRGAS 2000 .Todos os azimutes e distâncias, área e perímetro foram calculados no plano de projeção UTM.	59/2021
----	---	--	---------



PREFEITURA  
**XIQUE-XIQUE**  
TRABALHO SÉRIO, FUTURO CERTO.

SECRETARIA DA  
AÇÃO SOCIAL,  
TRABALHO E RENDA

60	<b>PREFEITURA MUNICIPAL DE XIQUE-XIQUE CNPJ Nº 13.880.257/0001-27 EDIFÍCIO JOSÉ PEREGRINO - PRAÇA DOM MÁXIMO, 384 - CENTRO, XIQUE-XIQUE - BA, 47400-000</b>	<b>LOTE 60 (sessenta) do SETOR 02 (dois) da QUADRA 19 (dezenove),</b> localizado no Bairro Conjunto Habitacional Raul Teixeira Braga, Xique-Xique/BA, com as seguintes descrição, caracterização e confrontações: Inicia-se a descrição deste perímetro no vértice Pt0, de coordenadas N 8801863.78 m e E 749841.64 m, Datum SIRGAS 2000 com Meridiano Central -45, localizado a Rua Cinquenta e Oito, Conjunto Habitacional Raul Teixeira Braga, deste, segue confrontando com Lote 23, com os seguintes azimute plano e distância:107°35'30.59" e 6.46 m; até o vértice Pt1, de coordenadas N 8801861.83 m e E 749847.80 m; deste, segue confrontando com Lote 59, com os seguintes azimute plano e distância:197°33'25.84" e 26.99 m; até o vértice Pt2, de coordenadas N 8801836.10 m e E 749839.66 m; deste, segue confrontando com Rua Cinquenta e Oito, com os seguintes azimute plano e distância:288°32'35.28" e 6.06 m; até o vértice Pt3, de coordenadas N 8801838.03 m e E 749833.91 m; deste, segue confrontando com Lote 61, com os seguintes azimute plano e distância:16°42'51.08" e 26.89 m; até o vértice Pt0, de coordenadas N 8801863.78 m e E 749841.64 m, encerrando esta descrição. Todas as coordenadas aqui descritas estão georreferenciadas ao Sistema Geodésico Brasileiro,e encontram-se representadas no sistema UTM, referenciadas ao Meridiano Central -45, tendo como DATUM SIRGAS 2000 .Todos os azimutes e distâncias, área e perímetro foram calculados no plano de projeção UTM.	60/2021
----	---	---	---------



PREFEITURA  
**XIQUE-XIQUE**  
TRABALHO SÉRIO, FUTURO CERTO.

SECRETARIA DA  
AÇÃO SOCIAL,  
TRABALHO E RENDA

61	<b>PREFEITURA MUNICIPAL DE XIQUE-XIQUE</b> <b>CNPJ Nº 13.880.257/0001-27 EDIFÍCIO JOSÉ</b> <b>PEREGRINO - PRAÇA DOM MÁXIMO, 384 -</b> <b>CENTRO, XIQUE-XIQUE - BA, 47400-000</b>	<b>LOTE 61 (sessenta e um) do SETOR 02</b> <b>(dois) da QUADRA 19 (dezenove),</b> localizado no Bairro Conjunto Habitacional Raul Teixeira Braga, Xique-Xique/BA, com as seguintes descrição, caracterização e confrontações: Inicia-se a descrição deste perímetro no vértice Pt0, de coordenadas N 8801877.91 m e E 749796.96 m, Datum SIRGAS 2000 com Meridiano Central -45, localizado a Rua Cinquenta e Oito, Conjunto Habitacional Raul Teixeira Braga, deste, segue confrontando com Lotes 19,20,21 e 22, com os seguintes azimute plano e distância:107°50'13.19" e 29.11 m; até o vértice Pt1, de coordenadas N 8801869.00 m e E 749824.67 m; deste, segue confrontando com Lote 23, com os seguintes azimute plano e distância:107°05'33.27" e 17.75 m; até o vértice Pt2, de coordenadas N 8801863.78 m e E 749841.64 m; deste, segue confrontando com Lote 60, com os seguintes azimute plano e distância:196°42'18.33" e 26.90 m; até o vértice Pt3, de coordenadas N 8801838.01 m e E 749833.90 m; deste, segue confrontando com Rua Cinquenta e Oito, com os seguintes azimute plano e distância:290°34'35.63" e 47.64 m; até o vértice Pt4, de coordenadas N 8801854.76 m e E 749789.30 m; deste, segue confrontando com Lote 62, com os seguintes azimute plano e distância:18°18'32.08" e 24.39 m; até o vértice Pt0, de coordenadas N 8801877.91 m e E 749796.96 m, encerrando esta descrição. Todas as coordenadas aqui descritas estão georreferenciadas ao Sistema Geodésico Brasileiro, e encontram-se representadas no sistema UTM, referenciadas ao Meridiano Central -45, tendo como DATUM SIRGAS 2000 .Todos os azimutes e distâncias, área e perímetro foram calculados no plano de projeção UTM.	61/2021
----	---	---	---------



PREFEITURA  
**XIQUE-XIQUE**  
TRABALHO SÉRIO, FUTURO CERTO.

SECRETARIA DA  
AÇÃO SOCIAL,  
TRABALHO E RENDA

62	<b>PREFEITURA MUNICIPAL DE XIQUE-XIQUE CNPJ Nº 13.880.257/0001-27 EDIFÍCIO JOSÉ PEREGRINO - PRAÇA DOM MÁXIMO, 384 - CENTRO, XIQUE-XIQUE - BA, 47400-000</b>	<b>LOTE 62 (sessenta e dois) do SETOR 02 (dois) da QUADRA 19 (dezenove),</b> localizado no Bairro Conjunto Habitacional Raul Teixeira Braga, Xique-Xique/BA, com as seguintes descrição, caracterização e confrontações: Inicia-se a descrição deste perímetro no vértice Pt0, de coordenadas N 8801882.43 m e E 749782.78 m, Datum SIRGAS 2000 com Meridiano Central -45, localizado a Rua Cinquenta e Oito, Conjunto Habitacional Raul Teixeira Braga, deste, segue confrontando com Lotes 16 e 17, com os seguintes azimute plano e distância:108°01'43.11" e 7.17 m; até o vértice Pt1, de coordenadas N 8801880.21 m e E 749789.60 m; deste, segue confrontando com Lote 18, com os seguintes azimute plano e distância:107°21'29.95" e 7.71 m; até o vértice Pt2, de coordenadas N 8801877.91 m e E 749796.95 m; deste, segue confrontando com Lote 61, com os seguintes azimute plano e distância:198°18'26.88" e 23.71 m; até o vértice Pt3, de coordenadas N 8801855.40 m e E 749789.51 m; deste, segue confrontando com Rua Cinquenta e Oito, com os seguintes azimute plano e distância:290°59'17.70" e 15.18 m; até o vértice Pt4, de coordenadas N 8801860.84 m e E 749775.34 m; deste, segue confrontando com Lote 63, com os seguintes azimute plano e distância:19°00'57.19" e 22.84 m; até o vértice Pt0, de coordenadas N 8801882.43 m e E 749782.78 m, encerrando esta descrição. Todas as coordenadas aqui descritas estão georreferenciadas ao Sistema Geodésico Brasileiro,e encontram-se representadas no sistema UTM, referenciadas ao Meridiano Central -45, tendo como DATUM SIRGAS 2000 .Todos os azimutes e distâncias, área e perímetro foram calculados no plano de projeção UTM.	62/2021
----	---	---	---------



PREFEITURA  
**XIQUE-XIQUE**  
TRABALHO SÉRIO, FUTURO CERTO.

SECRETARIA DA  
AÇÃO SOCIAL,  
TRABALHO E RENDA

63	<b>PREFEITURA MUNICIPAL DE XIQUE-XIQUE</b> <b>CNPJ Nº 13.880.257/0001-27 EDIFÍCIO JOSÉ</b> <b>PEREGRINO - PRAÇA DOM MÁXIMO, 384 -</b> <b>CENTRO, XIQUE-XIQUE - BA, 47400-000</b>	<b>LOTE 63 (sessenta e três) do SETOR</b> <b>02 (dois) da QUADRA 19 (dezenove),</b> localizado no Bairro Conjunto Habitacional Raul Teixeira Braga, Xique-Xique/BA, com as seguintes descrição, caracterização e confrontações: Inicia-se a descrição deste perímetro no vértice Pt0, de coordenadas N 8801884.95 m e E 749774.98 m, Datum SIRGAS 2000 com Meridiano Central -45, localizado a Rua Cinquenta e Oito, Conjunto Habitacional Raul Teixeira Braga, deste, segue confrontando com Lote 15, com os seguintes azimute plano e distância:107°57'39.83" e 4.07 m; até o vértice Pt1, de coordenadas N 8801883.69 m e E 749778.85 m; deste, segue confrontando com Lote 16, com os seguintes azimute plano e distância:107°50'4.46" e 4.12 m; até o vértice Pt2, de coordenadas N 8801882.43 m e E 749782.77 m; deste, segue confrontando com Lote 62, com os seguintes azimute plano e distância:199°00'41.70" e 23.39 m; até o vértice Pt3, de coordenadas N 8801860.32 m e E 749775.15 m; deste, segue confrontando com Rua Cinquenta e Oito, com os seguintes azimute plano e distância:291°06'48.00" e 7.89 m; até o vértice Pt4, de coordenadas N 8801863.16 m e E 749767.80 m; deste, segue confrontando com Lote 64, com os seguintes azimute plano e distância:18°14'22.15" e 22.94 m; até o vértice Pt0, de coordenadas N 8801884.95 m e E 749774.98 m, encerrando esta descrição. Todas as coordenadas aqui descritas estão georreferenciadas ao Sistema Geodésico Brasileiro, e encontram-se representadas no sistema UTM, referenciadas ao Meridiano Central -45, tendo como DATUM SIRGAS 2000 .Todos os azimutes e distâncias, área e perímetro foram calculados no plano de projeção UTM.	63/2021
----	---	---	---------



PREFEITURA  
**XIQUE-XIQUE**  
TRABALHO SÉRIO, FUTURO CERTO.

SECRETARIA DA  
AÇÃO SOCIAL,  
TRABALHO E RENDA

64	<b>PREFEITURA MUNICIPAL DE XIQUE-XIQUE CNPJ Nº 13.880.257/0001-27 EDIFÍCIO JOSÉ PEREGRINO - PRAÇA DOM MÁXIMO, 384 - CENTRO, XIQUE-XIQUE - BA, 47400-000</b>	<b>LOTE 64 (sessenta e quatro) do SETOR 02 (dois) da QUADRA 19 (dezenove), localizado no Bairro Conjunto Habitacional Raul Teixeira Braga, Xique-Xique/BA, com as seguintes descrição, caracterização e confrontações: Inicia-se a descrição deste perímetro no vértice Pt0, de coordenadas N 8801886.89 m e E 749768.57 m, Datum SIRGAS 2000 com Meridiano Central -45, localizado a Rua Cinquenta e Oito, Conjunto Habitacional Raul Teixeira Braga, deste, segue confrontando com Lote 14, com os seguintes azimute plano e distância:106°43'12.05" e 4.36 m; até o vértice Pt1, de coordenadas N 8801885.63 m e E 749772.75 m; deste, segue confrontando com Lote 15, com os seguintes azimute plano e distância:107°06'26.34" e 2.33 m; até o vértice Pt2, de coordenadas N 8801884.95 m e E 749774.97 m; deste, segue confrontando com Lote 63, com os seguintes azimute plano e distância:198°14'26.25" e 22.94 m; até o vértice Pt3, de coordenadas N 8801863.16 m e E 749767.79 m; deste, segue confrontando com Rua Cinquenta e Oito, com os seguintes azimute plano e distância:290°27'49.62" e 7.42 m; até o vértice Pt4, de coordenadas N 8801865.75 m e E 749760.84 m; deste, segue confrontando com Lote 65, com os seguintes azimute plano e distância:21°08'10.12" e 13.56 m; até o vértice Pt5, de coordenadas N 8801878.40 m e E 749765.73 m; deste, segue confrontando com Lote 65, com os seguintes azimute plano e distância:18°30'16.99" e 8.95 m; até o vértice Pt0, de coordenadas N 8801886.89 m e E 749768.57 m, encerrando esta descrição. Todas as coordenadas aqui descritas estão georreferenciadas ao Sistema Geodésico Brasileiro, e encontram-se representadas no sistema UTM, referenciadas ao Meridiano Central -45, tendo como DATUM SIRGAS 2000 .Todos os azimutes e distâncias, área e perímetro foram calculados no plano de projeção UTM.</b>	64/2021
----	---	--	---------





PREFEITURA  
**XIQUE-XIQUE**  
TRABALHO SÉRIO, FUTURO CERTO.

SECRETARIA DA  
AÇÃO SOCIAL,  
TRABALHO E RENDA

65	<b>PREFEITURA MUNICIPAL DE XIQUE-XIQUE</b> <b>CNPJ Nº 13.880.257/0001-27 EDIFÍCIO JOSÉ</b> <b>PEREGRINO - PRAÇA DOM MÁXIMO, 384 -</b> <b>CENTRO, XIQUE-XIQUE - BA, 47400-000</b>	<b>LOTE 65 (sessenta e cinco) do SETOR</b> <b>02 (dois) da QUADRA 19 (dezenove),</b> localizado no Bairro Conjunto Habitacional Raul Teixeira Braga, Xique-Xique/BA, com as seguintes descrição, caracterização e confrontações: Inicia-se a descrição deste perímetro no vértice Pt0, de coordenadas N 8801889.83 m e E 749759.16 m, Datum SIRGAS 2000 com Meridiano Central -45, localizado a Rua Cinquenta e Oito, Conjunto Habitacional Raul Teixeira Braga, deste, segue confrontando com Lote 12, com os seguintes azimute plano e distância:108°13'59.58" e 1.05 m; até o vértice Pt1, de coordenadas N 8801889.50 m e E 749760.16 m; deste, segue confrontando com Lotes 13 e 14, com os seguintes azimute plano e distância:107°13'17.20" e 8.80 m; até o vértice Pt2, de coordenadas N 8801886.89 m e E 749768.57 m; deste, segue confrontando com Lote 64, com os seguintes azimute plano e distância:198°52'29.56" e 8.52 m; até o vértice Pt3, de coordenadas N 8801878.82 m e E 749765.81 m; deste, segue confrontando com Lote 64, com os seguintes azimute plano e distância:200°50'43.30" e 13.83 m; até o vértice Pt4, de coordenadas N 8801865.90 m e E 749760.89 m; deste, segue confrontando com Rua Cinquenta e Oito, com os seguintes azimute plano e distância:292°27'39.70" e 9.41 m; até o vértice Pt5, de coordenadas N 8801869.49 m e E 749752.19 m; deste, segue confrontando com Lote 66, com os seguintes azimute plano e distância:18°54'34.11" e 21.49 m; até o vértice Pt0, de coordenadas N 8801889.83 m e E 749759.16 m, encerrando esta descrição. Todas as coordenadas aqui descritas estão georreferenciadas ao Sistema Geodésico Brasileiro, e encontram-se representadas no sistema UTM, referenciadas ao Meridiano Central -45, tendo como DATUM SIRGAS 2000 .Todos os azimutes e distâncias, área e perímetro foram calculados no plano de projeção UTM.	65/2021
----	---	---	---------



PREFEITURA  
**XIQUE-XIQUE**  
TRABALHO SÉRIO, FUTURO CERTO.

SECRETARIA DA  
AÇÃO SOCIAL,  
TRABALHO E RENDA

66	<b>PREFEITURA MUNICIPAL DE XIQUE-XIQUE</b> <b>CNPJ Nº 13.880.257/0001-27 EDIFÍCIO JOSÉ</b> <b>PEREGRINO - PRAÇA DOM MÁXIMO, 384 -</b> <b>CENTRO, XIQUE-XIQUE - BA, 47400-000</b>	<b>LOTE 66 (sessenta e seis) do SETOR 02</b> <b>(dois) da QUADRA 19 (dezenove),</b> localizado no Bairro Conjunto Habitacional Raul Teixeira Braga, Xique-Xique/BA, com as seguintes descrição, caracterização e confrontações: Inicia-se a descrição deste perímetro no vértice Pt0, de coordenadas N 8801893.19 m e E 749749.35 m, Datum SIRGAS 2000 com Meridiano Central -45, localizado a Rua Cinquenta e Oito, Conjunto Habitacional Raul Teixeira Braga, deste, segue confrontando com Lote 11, com os seguintes azimute plano e distância:109°08'56.60" e 5.79 m; até o vértice Pt1, de coordenadas N 8801891.29 m e E 749754.83 m; deste, segue confrontando com Lote 12, com os seguintes azimute plano e distância:108°42'13.57" e 4.57 m; até o vértice Pt2, de coordenadas N 8801889.83 m e E 749759.15 m; deste, segue confrontando com Lote 65, com os seguintes azimute plano e distância:198°54'29.31" e 21.49 m; até o vértice Pt3, de coordenadas N 8801869.49 m e E 749752.19 m; deste, segue confrontando com Rua Cinquenta e Oito, com os seguintes azimute plano e distância:289°59'7.52" e 11.69 m; até o vértice Pt4, de coordenadas N 8801873.49 m e E 749741.20 m; deste, segue confrontando com Lote 67, com os seguintes azimute plano e distância:22°28'25.26" e 21.32 m; até o vértice Pt0, de coordenadas N 8801893.19 m e E 749749.35 m, encerrando esta descrição. Todas as coordenadas aqui descritas estão georreferenciadas ao Sistema Geodésico Brasileiro, e encontram-se representadas no sistema UTM, referenciadas ao Meridiano Central -45, tendo como DATUM SIRGAS 2000 .Todos os azimutes e distâncias, área e perímetro foram calculados no plano de projeção UTM.	66/2021
----	---	--	---------



PREFEITURA  
**XIQUE-XIQUE**  
TRABALHO SÉRIO, FUTURO CERTO.

SECRETARIA DA  
AÇÃO SOCIAL,  
TRABALHO E RENDA

67	<b>PREFEITURA MUNICIPAL DE XIQUE-XIQUE</b> <b>CNPJ Nº 13.880.257/0001-27 EDIFÍCIO JOSÉ</b> <b>PEREGRINO - PRAÇA DOM MÁXIMO, 384 -</b> <b>CENTRO, XIQUE-XIQUE - BA, 47400-000</b>	<b>LOTE 67 (sessenta e sete) do SETOR</b> <b>02 (dois) da QUADRA 19 (dezenove),</b> localizado no Bairro Conjunto Habitacional Raul Teixeira Braga, Xique-Xique/BA, com as seguintes descrição, caracterização e confrontações: Inicia-se a descrição deste perímetro no vértice Pt0, de coordenadas N 8801895.03 m e E 749744.62 m, Datum SIRGAS 2000 com Meridiano Central -45, localizado a Rua Cinquenta e Oito, Conjunto Habitacional Raul Teixeira Braga, deste, segue confrontando com Lote 10, com os seguintes azimute plano e distância:112°19'2.26" e 3.05 m; até o vértice Pt1, de coordenadas N 8801893.87 m e E 749747.45 m; deste, segue confrontando com Lote 11, com os seguintes azimute plano e distância:109°34'14.54" e 2.02 m; até o vértice Pt2, de coordenadas N 8801893.19 m e E 749749.35 m; deste, segue confrontando com Lote 66, com os seguintes azimute plano e distância:202°27'46.35" e 20.80 m; até o vértice Pt3, de coordenadas N 8801873.98 m e E 749741.40 m; deste, segue confrontando com Rua Cinquenta e Oito, com os seguintes azimute plano e distância:295°07'56.58" e 5.46 m; até o vértice Pt4, de coordenadas N 8801876.30 m e E 749736.46 m; deste, segue confrontando com Lote 68, com os seguintes azimute plano e distância:23°33'21.06" e 20.44 m; até o vértice Pt0, de coordenadas N 8801895.03 m e E 749744.62 m, encerrando esta descrição. Todas as coordenadas aqui descritas estão georreferenciadas ao Sistema Geodésico Brasileiro, e encontram-se representadas no sistema UTM, referenciadas ao Meridiano Central -45, tendo como DATUM SIRGAS 2000 .Todos os azimutes e distâncias, área e perímetro foram calculados no plano de projeção UTM.	67/2021
----	---	---	---------



PREFEITURA  
**XIQUE-XIQUE**  
TRABALHO SÉRIO, FUTURO CERTO.

SECRETARIA DA  
AÇÃO SOCIAL,  
TRABALHO E RENDA

68	<b>PREFEITURA MUNICIPAL DE XIQUE-XIQUE</b> <b>CNPJ Nº 13.880.257/0001-27 EDIFÍCIO JOSÉ</b> <b>PEREGRINO - PRAÇA DOM MÁXIMO, 384 -</b> <b>CENTRO, XIQUE-XIQUE - BA, 47400-000</b>	<b>LOTE 68 (sessenta e oito) do SETOR</b> <b>02 (dois) da QUADRA 19 (dezenove),</b> localizado no Bairro Conjunto Habitacional Raul Teixeira Braga, Xique-Xique/BA, com as seguintes descrição, caracterização e confrontações: Inicia-se a descrição deste perímetro no vértice Pt0, de coordenadas N 8801897.06 m e E 749739.72 m, Datum SIRGAS 2000 com Meridiano Central -45, localizado a Rua Cinquenta e Oito, Conjunto Habitacional Raul Teixeira Braga, deste, segue confrontando com Lote 10, com os seguintes azimute plano e distância:112°29'48.63" e 5.30 m; até o vértice Pt1, de coordenadas N 8801895.03 m e E 749744.62 m; deste, segue confrontando com Lote 67, com os seguintes azimute plano e distância:203°33'14.06" e 20.49 m; até o vértice Pt2, de coordenadas N 8801876.25 m e E 749736.43 m; deste, segue confrontando com Rua Cinquenta e Oito, com os seguintes azimute plano e distância:294°28'24.04" e 5.22 m; até o vértice Pt3, de coordenadas N 8801878.41 m e E 749731.68 m; deste, segue confrontando com Lote 69, com os seguintes azimute plano e distância:23°20'6.87" e 20.31 m; até o vértice Pt0, de coordenadas N 8801897.06 m e E 749739.72 m, encerrando esta descrição. Todas as coordenadas aqui descritas estão georreferenciadas ao Sistema Geodésico Brasileiro, e encontram-se representadas no sistema UTM, referenciadas ao Meridiano Central -45, tendo como DATUM SIRGAS 2000 .Todos os azimutes e distâncias, área e perímetro foram calculados no plano de projeção UTM.	68/2021
----	---	---	---------



PREFEITURA  
**XIQUE-XIQUE**  
TRABALHO SÉRIO, FUTURO CERTO.

SECRETARIA DA  
AÇÃO SOCIAL,  
TRABALHO E RENDA

69	<b>PREFEITURA MUNICIPAL DE XIQUE-XIQUE</b> <b>CNPJ Nº 13.880.257/0001-27 EDIFÍCIO JOSÉ</b> <b>PEREGRINO - PRAÇA DOM MÁXIMO, 384 -</b> <b>CENTRO, XIQUE-XIQUE - BA, 47400-000</b>	<b>LOTE 69 (sessenta e nove) do SETOR</b> <b>02 (dois) da QUADRA 19 (dezenove),</b> localizado no Bairro Conjunto Habitacional Raul Teixeira Braga, Xique-Xique/BA, com as seguintes descrição, caracterização e confrontações: Inicia-se a descrição deste perímetro no vértice Pt0, de coordenadas N 8801900.90 m e E 749730.44 m, Datum SIRGAS 2000 com Meridiano Central -45, localizado a Rua Cinquenta e Oito, Conjunto Habitacional Raul Teixeira Braga, deste, segue confrontando com Lotes 09 e 10, com os seguintes azimute plano e distância:112°31'13.86" e 10.04 m; até o vértice Pt1, de coordenadas N 8801897.06 m e E 749739.72 m; deste, segue confrontando com Lote 68, com os seguintes azimute plano e distância:203°19'37.86" e 21.27 m; até o vértice Pt2, de coordenadas N 8801877.52 m e E 749731.29 m; deste, segue confrontando com Rua Cinquenta e Oito, com os seguintes azimute plano e distância:292°33'46.91" e 10.69 m; até o vértice Pt3, de coordenadas N 8801881.63 m e E 749721.42 m; deste, segue confrontando com Lote 70, com os seguintes azimute plano e distância:25°13'23.26" e 20.41 m; até o vértice Pt4, de coordenadas N 8801900.09 m e E 749730.12 m; deste, segue confrontando com Lote 70, com os seguintes azimute plano e distância:21°40'5.09" e 0.88 m; até o vértice Pt0, de coordenadas N 8801900.90 m e E 749730.44 m, encerrando esta descrição. Todas as coordenadas aqui descritas estão georreferenciadas ao Sistema Geodésico Brasileiro, e encontram-se representadas no sistema UTM, referenciadas ao Meridiano Central -45, tendo como DATUM SIRGAS 2000 .Todos os azimutes e distâncias, área e perímetro foram calculados no plano de projeção UTM.	69/2021
----	---	--	---------



PREFEITURA  
**XIQUE-XIQUE**  
TRABALHO SÉRIO, FUTURO CERTO.

SECRETARIA DA  
AÇÃO SOCIAL,  
TRABALHO E RENDA

70	<b>PREFEITURA MUNICIPAL DE XIQUE-XIQUE CNPJ Nº 13.880.257/0001-27 EDIFÍCIO JOSÉ PEREGRINO - PRAÇA DOM MÁXIMO, 384 - CENTRO, XIQUE-XIQUE - BA, 47400-000</b>	<b>LOTE 70 (setenta) do SETOR 02 (dois)</b> da <b>QUADRA 19 (dezenove)</b> , localizado no Bairro Conjunto Habitacional Raul Teixeira Braga, Xique-Xique/BA, com as seguintes descrição, caracterização e confrontações: Inicia-se a descrição deste perímetro no vértice Pt0, de coordenadas N 8801901.60 m e E 749725.88 m, Datum SIRGAS 2000 com Meridiano Central - 45, localizado a Rua Cinquenta e Oito, Conjunto Habitacional Raul Teixeira Braga, deste, segue confrontando com Lote 08, com os seguintes azimute plano e distância:109°38'26.27" e 4.50 m; até o vértice Pt1, de coordenadas N 8801900.09 m e E 749730.12 m; deste, segue confrontando com Lote 69, com os seguintes azimute plano e distância:205°13'31.11" e 20.56 m; até o vértice Pt2, de coordenadas N 8801881.50 m e E 749721.36 m; deste, segue confrontando com Rua Cinquenta e Oito, com os seguintes azimute plano e distância:294°59'56.48" e 4.16 m; até o vértice Pt3, de coordenadas N 8801883.26 m e E 749717.58 m; deste, segue confrontando com Lote 71, com os seguintes azimute plano e distância:24°19'41.41" e 20.14 m; até o vértice Pt0, de coordenadas N 8801901.60 m e E 749725.88 m, encerrando esta descrição. Todas as coordenadas aqui descritas estão georreferenciadas ao Sistema Geodésico Brasileiro, e encontram-se representadas no sistema UTM, referenciadas ao Meridiano Central -45, tendo como DATUM SIRGAS 2000 .Todos os azimutes e distâncias, área e perímetro foram calculados no plano de projeção UTM.	70/2021
----	---	---	---------



PREFEITURA  
**XIQUE-XIQUE**  
TRABALHO SÉRIO, FUTURO CERTO.

SECRETARIA DA  
AÇÃO SOCIAL,  
TRABALHO E RENDA

71	<b>PREFEITURA MUNICIPAL DE XIQUE-XIQUE CNPJ Nº 13.880.257/0001-27 EDIFÍCIO JOSÉ PEREGRINO - PRAÇA DOM MÁXIMO, 384 - CENTRO, XIQUE-XIQUE - BA, 47400-000</b>	<b>LOTE 71 (setenta e um) do SETOR 02 (dois) da QUADRA 19 (dezenove),</b> localizado no Bairro Conjunto Habitacional Raul Teixeira Braga, Xique-Xique/BA, com as seguintes descrição, caracterização e confrontações: Inicia-se a descrição deste perímetro no vértice Pt0, de coordenadas N 8801902.52 m e E 749723.48 m, Datum SIRGAS 2000 com Meridiano Central -45, localizado a Rua Cinquenta e Oito, Conjunto Habitacional Raul Teixeira Braga, deste, segue confrontando com Lote 08, com os seguintes azimute plano e distância:111°01'36.75" e 2.56 m; até o vértice Pt1, de coordenadas N 8801901.61 m e E 749725.87 m; deste, segue confrontando com Lote 70, com os seguintes azimute plano e distância:204°19'22.14" e 20.30 m; até o vértice Pt2, de coordenadas N 8801883.11 m e E 749717.51 m; deste, segue confrontando com Rua Cinquenta e Oito, com os seguintes azimute plano e distância:295°57'43.65" e 2.32 m; até o vértice Pt3, de coordenadas N 8801884.13 m e E 749715.43 m; deste, segue confrontando com Lote 72, com os seguintes azimute plano e distância:23°38'52.25" e 20.08 m; até o vértice Pt0, de coordenadas N 8801902.52 m e E 749723.48 m, encerrando esta descrição. Todas as coordenadas aqui descritas estão georreferenciadas ao Sistema Geodésico Brasileiro, e encontram-se representadas no sistema UTM, referenciadas ao Meridiano Central -45, tendo como DATUM SIRGAS 2000 .Todos os azimutes e distâncias, área e perímetro foram calculados no plano de projeção UTM.	71/2021
----	---	--	---------



PREFEITURA  
**XIQUE-XIQUE**  
TRABALHO SÉRIO, FUTURO CERTO.

SECRETARIA DA  
AÇÃO SOCIAL,  
TRABALHO E RENDA

72	<b>PREFEITURA MUNICIPAL DE XIQUE-XIQUE CNPJ Nº 13.880.257/0001-27 EDIFÍCIO JOSÉ PEREGRINO - PRAÇA DOM MÁXIMO, 384 - CENTRO, XIQUE-XIQUE - BA, 47400-000</b>	<b>LOTE 72 (setenta e dois) do SETOR 02 (dois) da QUADRA 19 (dezenove),</b> localizado no Bairro Conjunto Habitacional Raul Teixeira Braga, Xique-Xique/BA, com as seguintes descrição, caracterização e confrontações: Inicia-se a descrição deste perímetro no vértice Pt0, de coordenadas N 8801905.57 m e E 749716.48 m, Datum SIRGAS 2000 com Meridiano Central -45, localizado a Rua Cinquenta e Oito, Conjunto Habitacional Raul Teixeira Braga, deste, segue confrontando com Lote 06, com os seguintes azimute plano e distância:111°32'25.03" e 0.54 m; até o vértice Pt1, de coordenadas N 8801905.38 m e E 749716.98 m; deste, segue confrontando com Lote 07, com os seguintes azimute plano e distância:113°50'45.24" e 6.63 m; até o vértice Pt2, de coordenadas N 8801902.70 m e E 749723.05 m; deste, segue confrontando com Lote 08, com os seguintes azimute plano e distância:111°15'47.06" e 0.47 m; até o vértice Pt3, de coordenadas N 8801902.53 m e E 749723.48 m; deste, segue confrontando com Lote 71, com os seguintes azimute plano e distância:203°38'53.72" e 20.34 m; até o vértice Pt4, de coordenadas N 8801883.90 m e E 749715.33 m; deste, segue confrontando com Rua Cinquenta e Oito, com os seguintes azimute plano e distância:291°09'9.30" e 7.28 m; até o vértice Pt5, de coordenadas N 8801886.52 m e E 749708.54 m; deste, segue confrontando com Rua Cinquenta e Oito, com os seguintes azimute plano e distância:26°01'51.98" e 1.26 m; até o vértice Pt6, de coordenadas N 8801887.66 m e E 749709.09 m; deste, segue confrontando com Rua Cinquenta e Oito, com os seguintes azimute plano e distância:296°02'50.72" e 0.56 m; até o vértice Pt7, de coordenadas N 8801887.91 m e E 749708.59 m; deste, segue confrontando com Lote 73, com os seguintes azimute plano e distância:24°03'40.87" e 19.35 m; até o vértice Pt0, de coordenadas N 8801905.57 m e E 749716.48 m, encerrando esta descrição. Todas as coordenadas aqui descritas estão georreferenciadas ao Sistema Geodésico Brasileiro, e encontram-se representadas no sistema UTM, referenciadas ao Meridiano Central -45, tendo como DATUM SIRGAS 2000 .Todos os azimutes e distâncias, área e perímetro foram calculados no plano de projeção UTM.	72/2021
----	---	--	---------





PREFEITURA  
**XIQUE-XIQUE**  
TRABALHO SÉRIO, FUTURO CERTO.

SECRETARIA DA  
AÇÃO SOCIAL,  
TRABALHO E RENDA

73	<b>PREFEITURA MUNICIPAL DE XIQUE-XIQUE</b> <b>CNPJ Nº 13.880.257/0001-27 EDIFÍCIO JOSÉ</b> <b>PEREGRINO - PRAÇA DOM MÁXIMO, 384 -</b> <b>CENTRO, XIQUE-XIQUE - BA, 47400-000</b>	<b>LOTE 73 (setenta e três) do SETOR 02</b> <b>(dois) da QUADRA 19 (dezenove),</b> localizado no Bairro Conjunto Habitacional Raul Teixeira Braga, Xique-Xique/BA, com as seguintes descrição, caracterização e confrontações: Inicia-se a descrição deste perímetro no vértice Pt0, de coordenadas N 8801908.85 m e E 749708.54 m, Datum SIRGAS 2000 com Meridiano Central -45, localizado a Rua Cinquenta e Oito, Conjunto Habitacional Raul Teixeira Braga, deste, segue confrontando com Lote 05, com os seguintes azimute plano e distância:114°24'4.83" e 3.38 m; até o vértice Pt1, de coordenadas N 8801907.46 m e E 749711.62 m; deste, segue confrontando com Lote 06, com os seguintes azimute plano e distância:111°11'23.65" e 5.22 m; até o vértice Pt2, de coordenadas N 8801905.57 m e E 749716.48 m; deste, segue confrontando com Lote 72, com os seguintes azimute plano e distância:204°06'9.42" e 19.60 m; até o vértice Pt3, de coordenadas N 8801887.68 m e E 749708.48 m; deste, segue confrontando com Rua Cinquenta e Oito, com os seguintes azimute plano e distância:296°32'52.84" e 8.26 m; até o vértice Pt4, de coordenadas N 8801891.38 m e E 749701.09 m; deste, segue confrontando com Lote 74, com os seguintes azimute plano e distância:23°05'44.39" e 19.00 m; até o vértice Pt0, de coordenadas N 8801908.85 m e E 749708.54 m, encerrando esta descrição. Todas as coordenadas aqui descritas estão georreferenciadas ao Sistema Geodésico Brasileiro, e encontram-se representadas no sistema UTM, referenciadas ao Meridiano Central -45, tendo como DATUM SIRGAS 2000 .Todos os azimutes e distâncias, área e perímetro foram calculados no plano de projeção UTM.	73/2021
----	---	---	---------



PREFEITURA  
**XIQUE-XIQUE**  
TRABALHO SÉRIO, FUTURO CERTO.

SECRETARIA DA  
AÇÃO SOCIAL,  
TRABALHO E RENDA

74	<p><b>ROZENILDA FERREIRA DA GUERRA</b>, brasileira, solteira, maior, lavradora, RG nº 08.864.753-68 SSP/BA, CPF/MF nº 996.927.165-20; Filiação: Nome da Mãe: Maria Ferreira da Guerra Nome do Pai: Valdomiro Gomes da Silva. Endereço: residente e domiciliada na Rua 58, nº47, Bairro Conjunto Habitacional Raul Teixeira Braga, Xique-Xique Bahia /BA.</p>	<p><b>LOTE 74 (setenta e quatro) do SETOR 02 (dois) da QUADRA 19 (dezenove)</b>, localizado no Bairro Conjunto Habitacional Raul Teixeira Braga, Xique-Xique/BA, com as seguintes descrição, caracterização e confrontações: Inicia-se a descrição deste perímetro no vértice Pt0, de coordenadas N 8801912.00 m e E 749701.24 m, Datum SIRGAS 2000 com Meridiano Central -45, localizado a Rua Cinquenta e Oito, Conjunto Habitacional Raul Teixeira Braga, deste, segue confrontando com Lote 04, com os seguintes azimute plano e distância:108°17'13.62" e 5.86 m; até o vértice Pt1, de coordenadas N 8801910.16 m e E 749706.81 m; deste, segue confrontando com Lote 05, com os seguintes azimute plano e distância:127°02'44.95" e 2.17 m; até o vértice Pt2, de coordenadas N 8801908.86 m e E 749708.54 m; deste, segue confrontando com Lote 73, com os seguintes azimute plano e distância:203°05'29.69" e 22.68 m; até o vértice Pt3, de coordenadas N 8801887.99 m e E 749699.64 m; deste, segue confrontando com Rua Cinquenta e Oito, com os seguintes azimute plano e distância:291°29'56.66" e 6.56 m; até o vértice Pt4, de coordenadas N 8801890.40 m e E 749693.53 m; deste, segue confrontando com Lote 75, com os seguintes azimute plano e distância:19°38'31.75" e 22.94 m; até o vértice Pt0, de coordenadas N 8801912.00 m e E 749701.24 m, encerrando esta descrição. Todas as coordenadas aqui descritas estão georreferenciadas ao Sistema Geodésico Brasileiro, e encontram-se representadas no sistema UTM, referenciadas ao Meridiano Central -45, tendo como DATUM SIRGAS 2000 .Todos os azimutes e distâncias, área e perímetro foram calculados no plano de projeção UTM.</p>	74/2021
----	--	---	---------



PREFEITURA  
**XIQUE-XIQUE**  
TRABALHO SÉRIO, FUTURO CERTO.

SECRETARIA DA  
AÇÃO SOCIAL,  
TRABALHO E RENDA

75	<b>PREFEITURA MUNICIPAL DE XIQUE-XIQUE</b> <b>CNPJ Nº 13.880.257/0001-27 EDIFÍCIO JOSÉ</b> <b>PEREGRINO - PRAÇA DOM MÁXIMO, 384 -</b> <b>CENTRO, XIQUE-XIQUE - BA, 47400-000</b>	<b>LOTE 75 (setenta e cinco) do SETOR</b> <b>02 (dois) da QUADRA 19 (dezenove),</b> localizado no Bairro Conjunto Habitacional Raul Teixeira Braga, Xique-Xique/BA, com as seguintes descrição, caracterização e confrontações: Inicia-se a descrição deste perímetro no vértice Pt0, de coordenadas N 8801913.57 m e E 749696.25 m, Datum SIRGAS 2000 com Meridiano Central -45, localizado a Rua Cinquenta e Oito, Conjunto Habitacional Raul Teixeira Braga, deste, segue confrontando com Lote 03, com os seguintes azimute plano e distância:107°27'11.60" e 5.24 m; até o vértice Pt1, de coordenadas N 8801912.00 m e E 749701.24 m; deste, segue confrontando com Lote 74, com os seguintes azimute plano e distância:199°39'1.23" e 22.68 m; até o vértice Pt2, de coordenadas N 8801890.64 m e E 749693.62 m; deste, segue confrontando com Rua Cinquenta e Oito, com os seguintes azimute plano e distância:287°08'57.00" e 5.23 m; até o vértice Pt3, de coordenadas N 8801892.18 m e E 749688.62 m; deste, segue confrontando com Lote 76, com os seguintes azimute plano e distância:19°36'59.79" e 22.71 m; até o vértice Pt0, de coordenadas N 8801913.57 m e E 749696.25 m, encerrando esta descrição. Todas as coordenadas aqui descritas estão georreferenciadas ao Sistema Geodésico Brasileiro, e encontram-se representadas no sistema UTM, referenciadas ao Meridiano Central -45, tendo como DATUM SIRGAS 2000 .Todos os azimutes e distâncias, área e perímetro foram calculados no plano de projeção UTM.	75/2021
----	---	---	---------



PREFEITURA  
**XIQUE-XIQUE**  
TRABALHO SÉRIO, FUTURO CERTO.

SECRETARIA DA  
AÇÃO SOCIAL,  
TRABALHO E RENDA

76	<b>PREFEITURA MUNICIPAL DE XIQUE-XIQUE</b> <b>CNPJ Nº 13.880.257/0001-27 EDIFÍCIO JOSÉ</b> <b>PEREGRINO - PRAÇA DOM MÁXIMO, 384 -</b> <b>CENTRO, XIQUE-XIQUE - BA, 47400-000</b>	<b>LOTE 76 (setenta e seis) do SETOR 02</b> <b>(dois) da QUADRA 19 (dezenove),</b> localizado no Bairro Conjunto Habitacional Raul Teixeira Braga, Xique-Xique/BA, com as seguintes descrição, caracterização e confrontações: Inicia-se a descrição deste perímetro no vértice Pt0, de coordenadas N 8801915.27 m e E 749691.24 m, Datum SIRGAS 2000 com Meridiano Central -45, localizado a Rua Cinquenta e Oito, Conjunto Habitacional Raul Teixeira Braga, deste, segue confrontando com Lote 02, com os seguintes azimute plano e distância:109°00'24.99" e 4.35 m; até o vértice Pt1, de coordenadas N 8801913.85 m e E 749695.36 m; deste, segue confrontando com Lote 03, com os seguintes azimute plano e distância:107°27'55.63" e 0.93 m; até o vértice Pt2, de coordenadas N 8801913.57 m e E 749696.25 m; deste, segue confrontando com Lote 75, com os seguintes azimute plano e distância:199°38'59.92" e 20.27 m; até o vértice Pt3, de coordenadas N 8801894.49 m e E 749689.43 m; deste, segue confrontando com Rua Cinquenta e Oito, com os seguintes azimute plano e distância:287°39'4.05" e 5.36 m; até o vértice Pt4, de coordenadas N 8801896.11 m e E 749684.33 m; deste, segue confrontando com Lote 77, com os seguintes azimute plano e distância:19°50'40.50" e 20.37 m; até o vértice Pt0, de coordenadas N 8801915.27 m e E 749691.24 m, encerrando esta descrição. Todas as coordenadas aqui descritas estão georreferenciadas ao Sistema Geodésico Brasileiro, e encontram-se representadas no sistema UTM, referenciadas ao Meridiano Central -45, tendo como DATUM SIRGAS 2000 .Todos os azimutes e distâncias, área e perímetro foram calculados no plano de projeção UTM.	76/2021
----	---	--	---------



PREFEITURA  
**XIQUE-XIQUE**  
TRABALHO SÉRIO, FUTURO CERTO.

SECRETARIA DA  
AÇÃO SOCIAL,  
TRABALHO E RENDA

77	<b>PREFEITURA MUNICIPAL DE XIQUE-XIQUE</b> <b>CNPJ Nº 13.880.257/0001-27 EDIFÍCIO JOSÉ</b> <b>PEREGRINO - PRAÇA DOM MÁXIMO, 384 -</b> <b>CENTRO, XIQUE-XIQUE - BA, 47400-000</b>	<b>LOTE 77 (setenta e sete) do SETOR 02</b> <b>(dois) da QUADRA 19 (dezenove),</b> localizado no Bairro Conjunto Habitacional Raul Teixeira Braga, Xique-Xique/BA, com as seguintes descrição, caracterização e confrontações: Inicia-se a descrição deste perímetro no vértice Pt0, de coordenadas N 8801916.88 m e E 749686.75 m, Datum SIRGAS 2000 com Meridiano Central -45, localizado a Rua Cinquenta e Oito, Conjunto Habitacional Raul Teixeira Braga, deste, segue confrontando com Lotes 01 e 02, com os seguintes azimute plano e distância:109°40'8.99" e 4.77 m; até o vértice Pt1, de coordenadas N 8801915.27 m e E 749691.24 m; deste, segue confrontando com Lote 76, com os seguintes azimute plano e distância:199°51'47.19" e 20.81 m; até o vértice Pt2, de coordenadas N 8801895.70 m e E 749684.17 m; deste, segue confrontando com Rua Cinquenta e Oito, com os seguintes azimute plano e distância:290°23'38.51" e 5.32 m; até o vértice Pt3, de coordenadas N 8801897.55 m e E 749679.18 m; deste, segue confrontando com Lote 78, com os seguintes azimute plano e distância:21°22'32.49" e 20.75 m; até o vértice Pt0, de coordenadas N 8801916.88 m e E 749686.75 m, encerrando esta descrição. Todas as coordenadas aqui descritas estão georreferenciadas ao Sistema Geodésico Brasileiro, e encontram-se representadas no sistema UTM, referenciadas ao Meridiano Central -45, tendo como DATUM SIRGAS 2000 .Todos os azimutes e distâncias, área e perímetro foram calculados no plano de projeção UTM.	77/2021
----	---	--	---------



PREFEITURA  
**XIQUE-XIQUE**  
TRABALHO SÉRIO, FUTURO CERTO.

SECRETARIA DA  
AÇÃO SOCIAL,  
TRABALHO E RENDA

78	<b>PREFEITURA MUNICIPAL DE XIQUE-XIQUE</b> <b>CNPJ Nº 13.880.257/0001-27 EDIFÍCIO JOSÉ</b> <b>PEREGRINO - PRAÇA DOM MÁXIMO, 384 -</b> <b>CENTRO, XIQUE-XIQUE - BA, 47400-000</b>	<b>LOTE 78 (setenta e oito) do SETOR 02</b> <b>(dois) da QUADRA 19 (dezenove) ,</b> localizado no Bairro Conjunto Habitacional Raul Teixeira Braga, Xique-Xique/BA, com as seguintes descrição, caracterização e confrontações: Inicia-se a descrição deste perímetro no vértice Pt0, de coordenadas N 8801918.27 m e E 749682.82 m, Datum SIRGAS 2000 com Meridiano Central -45, localizado a Rua Cinquenta e Oito, Conjunto Habitacional Raul Teixeira Braga, deste, segue confrontando com Lote 01, com os seguintes azimute plano e distância:109°32'3.25" e 4.16 m; até o vértice Pt1, de coordenadas N 8801916.88 m e E 749686.75 m; deste, segue confrontando com Lote 77, com os seguintes azimute plano e distância:201°22'41.07" e 20.67 m; até o vértice Pt2, de coordenadas N 8801897.63 m e E 749679.21 m; deste, segue confrontando com Rua Cinquenta e Oito, com os seguintes azimute plano e distância:288°19'5.93" e 4.24 m; até o vértice Pt3, de coordenadas N 8801898.96 m e E 749675.19 m; deste, segue confrontando com Lote 79, com os seguintes azimute plano e distância:21°34'21.01" e 20.76 m; até o vértice Pt0, de coordenadas N 8801918.27 m e E 749682.82 m, encerrando esta descrição. Todas as coordenadas aqui descritas estão georreferenciadas ao Sistema Geodésico Brasileiro, e encontram-se representadas no sistema UTM, referenciadas ao Meridiano Central -45, tendo como DATUM SIRGAS 2000 .Todos os azimutes e distâncias, área e perímetro foram calculados no plano de projeção UTM.	78/2021
----	---	--	---------



PREFEITURA  
**XIQUE-XIQUE**  
TRABALHO SÉRIO, FUTURO CERTO.

SECRETARIA DA  
AÇÃO SOCIAL,  
TRABALHO E RENDA

79	<b>PREFEITURA MUNICIPAL DE XIQUE-XIQUE</b> <b>CNPJ Nº 13.880.257/0001-27 EDIFÍCIO JOSÉ</b> <b>PEREGRINO - PRAÇA DOM MÁXIMO, 384 -</b> <b>CENTRO, XIQUE-XIQUE - BA, 47400-000</b>	<b>LOTE 79 (setenta e nove) do SETOR 02</b> <b>(dois) da QUADRA 19 (dezenove),</b> localizado no Bairro Conjunto Habitacional Raul Teixeira Braga, Xique-Xique/BA, com as seguintes descrição, caracterização e confrontações: Inicia-se a descrição deste perímetro no vértice Pt0, de coordenadas N 8801919.67 m e E 749678.84 m, Datum SIRGAS 2000 com Meridiano Central -45, localizado a Rua Cinquenta e Oito, Conjunto Habitacional Raul Teixeira Braga, deste, segue confrontando com Lote 01, com os seguintes azimute plano e distância:109°23'44.47" e 4.22 m; até o vértice Pt1, de coordenadas N 8801918.27 m e E 749682.82 m; deste, segue confrontando com Lote 78, com os seguintes azimute plano e distância:201°35'5.33" e 21.69 m; até o vértice Pt2, de coordenadas N 8801898.10 m e E 749674.84 m; deste, segue confrontando com Rua Cinquenta e Oito, com os seguintes azimute plano e distância:288°02'3.30" e 4.19 m; até o vértice Pt3, de coordenadas N 8801899.40 m e E 749670.86 m; deste, segue confrontando com Transversal 02, com os seguintes azimute plano e distância:21°29'5.55" e 21.79 m; até o vértice Pt0, de coordenadas N 8801919.67 m e E 749678.84 m, encerrando esta descrição. Todas as coordenadas aqui descritas estão georreferenciadas ao Sistema Geodésico Brasileiro,e encontram-se representadas no sistema UTM, referenciadas ao Meridiano Central -45, tendo como DATUM SIRGAS 2000 .Todos os azimutes e distâncias, área e perímetro foram calculados no plano de projeção UTM.	79/2021
----	---	--	---------



PREFEITURA  
**XIQUE-XIQUE**  
TRABALHO SÉRIO, FUTURO CERTO.

SECRETARIA DA  
AÇÃO SOCIAL,  
TRABALHO E RENDA

	Qualificação do Ocupante/Beneficiário (nome, nacionalidade, profissão, estado civil e endereço)	Identificação do lote específico regularizado	Título de Legitimação Fundiária
1	PREFEITURA MUNICIPAL DE XIQUE-XIQUE CNPJ Nº 13.880.257/0001-27 EDIFÍCIO JOSÉ PEREGRINO - PRAÇA DOM MÁXIMO, 384 - CENTRO, XIQUE-XIQUE - BA, 47400-000	LOTE 01 (um) do SETOR 02 (dois) da QUADRA 20 (vinte), localizado no Bairro Conjunto Habitacional Raul Teixeira Braga, Xique-Xique/BA, com as seguintes descrição, caracterização e confrontações: Inicia-se a descrição deste perímetro no vértice Pt0, de coordenadas N 8801890.49 m e E 749667.25 m, Datum SIRGAS 2000 com Meridiano Central -45, localizado a Rua Cinquenta e Oito, Bairro Conjunto Habitacional Raul Teixeira Braga, deste, segue confrontando com Rua Cinquenta e Oito, com os seguintes azimute plano e distância:113°27'50.38" e 4.64 m; até o vértice Pt1, de coordenadas N 8801888.65 m e E 749671.51 m; deste, segue confrontando com Lote 02, com os seguintes azimute plano e distância:198°46'41.87" e 14.39 m; até o vértice Pt2, de coordenadas N 8801875.03 m e E 749666.88 m; deste, segue confrontando com Lote 96, com os seguintes azimute plano e distância:292°56'57.94" e 5.08 m; até o vértice Pt3, de coordenadas N 8801877.01 m e E 749662.20 m; deste, segue confrontando com Transversal 02, com os seguintes azimute plano e distância:20°32'36.81" e 14.40 m; até o vértice Pt0, de coordenadas N 8801890.49 m e E 749667.25 m, encerrando esta descrição. Todas as coordenadas aqui descritas estão georreferenciadas ao Sistema Geodésico Brasileiro, e encontram-se representadas no sistema UTM, referenciadas ao Meridiano Central -45, tendo como DATUM SIRGAS 2000 .Todos os azimutes e distâncias, área e perímetro foram calculados no plano de projeção UTM.	01/2021
2	PREFEITURA MUNICIPAL DE XIQUE-XIQUE CNPJ Nº 13.880.257/0001-27 EDIFÍCIO JOSÉ PEREGRINO - PRAÇA DOM MÁXIMO, 384 - CENTRO, XIQUE-XIQUE - BA, 47400-000	LOTE 02( dois ) do SETOR 02 (dois) da QUADRA 20 (vinte), localizado no Bairro Conjunto Habitacional Raul Teixeira Braga, Xique-Xique/BA, com as seguintes descrição, caracterização e confrontações: Inicia-se a descrição deste	02/2021





PREFEITURA  
**XIQUE-XIQUE**  
TRABALHO SÉRIO, FUTURO CERTO.

SECRETARIA DA  
AÇÃO SOCIAL,  
TRABALHO E RENDA

		<p>perímetro no vértice Pt0, de coordenadas N 8801888.64 m e E 749671.51 m, Datum SIRGAS 2000 com Meridiano Central - 45, localizado a Rua Cinquenta e Oito, Bairro Conjunto Habitacional Raul Teixeira Braga, deste, segue confrontando com Rua Cinquenta e Oito, com os seguintes azimute plano e distância:111°36'38.66" e 13.54 m; até o vértice Pt1, de coordenadas N 8801883.66 m e E 749684.10 m; deste, segue confrontando com Lote 03, com os seguintes azimute plano e distância:201°23'46.45" e 21.75 m; até o vértice Pt2, de coordenadas N 8801863.40 m e E 749676.17 m; deste, segue confrontando com Lotes 93 e 94, com os seguintes azimute plano e distância:290°32'15.00" e 10.27 m; até o vértice Pt3, de coordenadas N 8801867.00 m e E 749666.55 m; deste, segue confrontando com Lote 95, com os seguintes azimute plano e distância:291°43'32.65" e 2.29 m; até o vértice Pt4, de coordenadas N 8801867.85 m e E 749664.42 m; deste, segue confrontando com Lotes 96 e 01, com os seguintes azimute plano e distância:18°49'13.76" e 21.97 m; até o vértice Pt0, de coordenadas N 8801888.64 m e E 749671.51 m, encerrando esta descrição. Todas as coordenadas aqui descritas estão georreferenciadas ao Sistema Geodésico Brasileiro,e encontram-se representadas no sistema UTM, referenciadas ao Meridiano Central -45, tendo como DATUM SIRGAS 2000 .Todos os azimutes e distâncias, área e perímetro foram calculados no plano de projeção UTM.</p>	
3	<p><b>PREFEITURA MUNICIPAL DE XIQUE-XIQUE CNPJ Nº 13.880.257/0001-27 EDIFÍCIO JOSÉ PEREGRINO - PRAÇA DOM MÁXIMO, 384 - CENTRO, XIQUE-XIQUE - BA, 47400-000</b></p>	<p><b>LOTE 03(três) do SETOR 02 (dois) da QUADRA 20 (vinte)</b>, localizado no Bairro Conjunto Habitacional Raul Teixeira Braga, Xique-Xique/BA, com as seguintes descrição, caracterização e confrontações: Inicia-se a descrição deste perímetro no vértice Pt0, de coordenadas N 8801883.65 m e E 749684.11 m, Datum SIRGAS 2000 com Meridiano Central -</p>	03/2021



PREFEITURA  
**XIQUE-XIQUE**  
TRABALHO SÉRIO, FUTURO CERTO.

SECRETARIA DA  
AÇÃO SOCIAL,  
TRABALHO E RENDA

		<p>45, localizado a Rua Cinquenta e Oito, Bairro Conjunto Habitacional Raul Teixeira Braga, deste, segue confrontando com Rua Cinquenta e Oito, com os seguintes azimute plano e distância: 111°17'27.03" e 7.03 m; até o vértice Pt1, de coordenadas N 8801881.10 m e E 749690.66 m; deste, segue confrontando com Lote 04, com os seguintes azimute plano e distância: 202°31'42.71" e 21.71 m; até o vértice Pt2, de coordenadas N 8801861.05 m e E 749682.34 m; deste, segue confrontando com Lotes 92 e 93, com os seguintes azimute plano e distância: 290°52'34.53" e 6.59 m; até o vértice Pt3, de coordenadas N 8801863.40 m e E 749676.18 m; deste, segue confrontando com Lote 02, com os seguintes azimute plano e distância: 21°22'51.27" e 21.75 m; até o vértice Pt0, de coordenadas N 8801883.65 m e E 749684.11 m, encerrando esta descrição. Todas as coordenadas aqui descritas estão georreferenciadas ao Sistema Geodésico Brasileiro, e encontram-se representadas no sistema UTM, referenciadas ao Meridiano Central -45, tendo como DATUM SIRGAS 2000. Todos os azimutes e distâncias, área e perímetro foram calculados no plano de projeção UTM.</p>	
<p><b>4</b></p>	<p><b>ANTONIA DA GUERRA ARAUJO</b>, brasileira, solteira, maior, lavradora, RG nº 15.800.847-29-SSP/BA, CPF/MF nº 040.677.495-11; Filiação: Nome da Mãe: Rosenilda Ferreira da Guerra. Nome do Pai: Francisco Rodrigues Araújo Endereço: residente e domiciliada na Rua 58, nº 40, Bairro Conjunto Habitacional Raul Teixeira Braga, Xique-Xique Bahia/BA.</p>	<p><b>LOTE 04 (quatro) do SETOR 02 (dois) da QUADRA 20 (vinte)</b>, localizado no Bairro Conjunto Habitacional Raul Teixeira Braga, Xique-Xique/BA, com as seguintes descrição, caracterização e confrontações; Inicia-se a descrição deste perímetro no vértice Pt0, de coordenadas N 8801881.23 m e E 749690.73 m, Datum SIRGAS 2000 com Meridiano Central - 45, localizado a Rua Cinquenta e Oito, Bairro Conjunto Habitacional Raul Teixeira Braga, deste, segue confrontando</p>	<p>04/2021</p>



PREFEITURA  
**XIQUE-XIQUE**  
TRABALHO SÉRIO, FUTURO CERTO.

SECRETARIA DA  
AÇÃO SOCIAL,  
TRABALHO E RENDA

		<p>com Rua Cinquenta e Oito, com os seguintes azimute plano e distância:112°12'57.11" e 6.42 m; até o vértice Pt1, de coordenadas N 8801878.81 m e E 749696.67 m; deste, segue confrontando com Lote 05, com os seguintes azimute plano e distância:201°46'3.56" e 22.15 m; até o vértice Pt2, de coordenadas N 8801858.24 m e E 749688.46 m; deste, segue confrontando com Lotes 91 e 92, com os seguintes azimute plano e distância:294°37'10.54" e 6.73 m; até o vértice Pt3, de coordenadas N 8801861.04 m e E 749682.35 m; deste, segue confrontando com Lote 03, com os seguintes azimute plano e distância:22°33'27.04" e 21.86 m; até o vértice Pt0, de coordenadas N 8801881.23 m e E 749690.73 m, encerrando esta descrição. Todas as coordenadas aqui descritas estão georreferenciadas ao Sistema Geodésico Brasileiro, e encontram-se representadas no sistema UTM, referenciadas ao Meridiano Central -45, tendo como DATUM SIRGAS 2000 .Todos os azimutes e distâncias, área e perímetro foram calculados no plano de projeção UTM.</p>	
5	<p><b>SELMA DA SILVA FERREIRA</b>, brasileira, solteira, maior, pescadora, RG nº 09.271.044-15-SSP/BA, CPF/MF nº 996.929.295-15; Filiação: Nome da Mãe: Gildete da Silva Ferreira. Nome do Pai: Gonçalo Ferreira Endereço: residente e domiciliada na Rua 58, nº 42, Bairro Conjunto Habitacional Raul Teixeira Braga, Xique-Xique Bahia/BA.</p>	<p><b>LOTE 05 (cinco) do SETOR 02 (dois) da QUADRA 20 (vinte)</b>, localizado no Bairro Conjunto Habitacional Raul Teixeira Braga, Xique-Xique/BA, com as seguintes descrição, caracterização e confrontações: Inicia-se a descrição deste perímetro no vértice Pt0, de coordenadas N 8801880.46 m e E 749697.33 m, Datum SIRGAS 2000 com Meridiano Central -45, localizado a Rua Cinquenta e Oito, Bairro Conjunto Habitacional Raul Teixeira</p>	05/2021



PREFEITURA  
**XIQUE-XIQUE**  
TRABALHO SÉRIO, FUTURO CERTO.

SECRETARIA DA  
AÇÃO SOCIAL,  
TRABALHO E RENDA

		<p>Braga, deste, segue confrontando com Rua Cinquenta e Oito, com os seguintes azimute plano e distância:113°06'13.78" e 6.85 m; até o vértice Pt1, de coordenadas N 8801877.77 m e E 749703.63 m; deste, segue confrontando com Lote 06, com os seguintes azimute plano e distância:204°14'54.36" e 24.01 m; até o vértice Pt2, de coordenadas N 8801855.88 m e E 749693.77 m; deste, segue confrontando com Lote 91, com os seguintes azimute plano e distância:294°01'8.33" e 5.81 m; até o vértice Pt3, de coordenadas N 8801858.24 m e E 749688.46 m; deste, segue confrontando com Lote 04, com os seguintes azimute plano e distância:21°45'51.60" e 23.92 m; até o vértice Pt0, de coordenadas N 8801880.46 m e E 749697.33 m, encerrando esta descrição. Todas as coordenadas aqui descritas estão georreferenciadas ao Sistema Geodésico Brasileiro, e encontram-se representadas no sistema UTM, referenciadas ao Meridiano Central - 45, tendo como DATUM SIRGAS 2000 .Todos os azimutes e distâncias, área e perímetro foram calculados no plano de projeção UTM.</p>	
6	<p><b>PREFEITURA MUNICIPAL DE XIQUE-XIQUE CNPJ Nº 13.880.257/0001-27 EDIFÍCIO JOSÉ PEREGRINO - PRAÇA DOM MÁXIMO, 384 - CENTRO, XIQUE-XIQUE - BA, 47400-000</b></p>	<p><b>LOTE 06 (seis) do SETOR 02 (dois) da QUADRA 20 (vinte)</b>, localizado no Bairro Conjunto Habitacional Raul Teixeira Braga, Xique-Xique/BA, com as seguintes descrição, caracterização e confrontações: Inicia-se a descrição deste perímetro no vértice Pt0, de coordenadas N 8801877.77 m e E 749703.64 m, Datum SIRGAS 2000 com Meridiano Central -45, localizado a Rua Cinquenta e Oito, Bairro Conjunto Habitacional Raul Teixeira Braga, deste, segue confrontando com Rua Cinquenta e Oito, com os seguintes azimute plano e</p>	06/2021



PREFEITURA  
**XIQUE-XIQUE**  
TRABALHO SÉRIO, FUTURO CERTO.

SECRETARIA DA  
AÇÃO SOCIAL,  
TRABALHO E RENDA

		<p>distância:113°31'5.19" e 4.91 m; até o vértice Pt1, de coordenadas N 8801875.81 m e E 749708.14 m; deste, segue confrontando com Lote 07, com os seguintes azimute plano e distância:203°56'28.55" e 24.28 m; até o vértice Pt2, de coordenadas N 8801853.61 m e E 749698.29 m; deste, segue confrontando com Lote 90, com os seguintes azimute plano e distância:292°23'50.65" e 5.04 m; até o vértice Pt3, de coordenadas N 8801855.54 m e E 749693.62 m; deste, segue confrontando com Lote 05, com os seguintes azimute plano e distância:24°15'0.40" e 24.38 m; até o vértice Pt0, de coordenadas N 8801877.77 m e E 749703.64 m, encerrando esta descrição. Todas as coordenadas aqui descritas estão georreferenciadas ao Sistema Geodésico Brasileiro, e encontram-se representadas no sistema UTM, referenciadas ao Meridiano Central - 45, tendo como DATUM SIRGAS 2000 .Todos os azimutes e distâncias, área e perímetro foram calculados no plano de projeção UTM.</p>	
7	<p><b>LUSINETE RODRIGUES LEITE</b>, brasileira, solteira, maior, lavradora, RG nº 22.484.991-32 – SSP/BA, CPF/MF nº 371.951.098-01; Filiação: Nome da Mãe: Geni Rodrigues Leite. Nome do Pai: Valdemar da Silva Leite Endereço: residente e domiciliada na Rua 58, nº 18, Bairro Conjunto Habitacional Raul Teixeira Braga, Xique-Xique Bahia/BA.</p>	<p><b>LOTE 07(sete) do SETOR 02 (dois)da QUADRA 20 (vinte)</b>, localizado no Bairro Conjunto Habitacional Raul Teixeira Braga, Xique-Xique/BA, com as seguintes descrição, caracterização e confrontações: Inicia-se a descrição deste perímetro no vértice Pt0, de coordenadas N 8801875.89 m e E 749708.18 m, Datum SIRGAS 2000 com Meridiano Central - 45, localizado a Rua Cinquenta e Oito, Bairro Conjunto Habitacional Raul Teixeira Braga, deste, segue confrontando com Rua Cinquenta e Oito, com os seguintes azimute plano e distância:113°04'23.70" e 0.99 m; até o vértice Pt1, de coordenadas N 8801875.51 m e E 749709.10 m; deste, segue confrontando com Rua Cinquenta e Oito,</p>	07/2021



PREFEITURA  
**XIQUE-XIQUE**  
TRABALHO SÉRIO, FUTURO CERTO.

SECRETARIA DA  
AÇÃO SOCIAL,  
TRABALHO E RENDA

		<p>com os seguintes azimute plano e distância:21°28'57.18" e 0.55 m; até o vértice Pt2, de coordenadas N 8801876.01 m e E 749709.30 m; deste, segue confrontando com Rua Cinquenta e Oito, com os seguintes azimute plano e distância:115°53'35.39" e 3.40 m; até o vértice Pt3, de coordenadas N 8801874.53 m e E 749712.36 m; deste, segue confrontando com Lote 08, com os seguintes azimute plano e distância:203°21'57.07" e 24.76 m; até o vértice Pt4, de coordenadas N 8801851.79 m e E 749702.54 m; deste, segue confrontando com Lote 89, com os seguintes azimute plano e distância:293°10'3.41" e 4.62 m; até o vértice Pt5, de coordenadas N 8801853.61 m e E 749698.29 m; deste, segue confrontando com Lote 90, com os seguintes azimute plano e distância:23°56'21.41" e 24.38 m; até o vértice Pt0, de coordenadas N 8801875.89 m e E 749708.18 m, encerrando esta descrição. Todas as coordenadas aqui descritas estão georreferenciadas ao Sistema Geodésico Brasileiro, e encontram-se representadas no sistema UTM, referenciadas ao Meridiano Central -45, tendo como DATUM SIRGAS 2000 .Todos os azimutes e distâncias, área e perímetro foram calculados no plano de projeção UTM.</p>	
<p><b>8</b></p>	<p><b>MARIA LUIZA MARQUES DOS SANTOS</b>, brasileira, solteira, maior, aposentada, RG nº 24.772.361-7- SSP/SP, CPF/MF nº 151.062.878-98; Filiação: Nome da Mãe: Maria Marques dos Santos. Nome do Pai: ----- Endereço: residente e domiciliada na Rua 58, nº 20, Bairro Conjunto Habitacional Raul Teixeira Braga, Xique-Xique Bahia/BA.</p>	<p><b>LOTE 08(oito) do SETOR 02 (dois) da QUADRA 20 (vinte)</b>, localizado no Bairro Conjunto Habitacional Raul Teixeira Braga, Xique-Xique/BA, com as seguintes descrição, caracterização e confrontações: Inicia-se a descrição deste perímetro no vértice Pt0, de coordenadas N 8801872.93 m e E 749711.67 m, Datum SIRGAS 2000 com Meridiano Central - 45, localizado a Rua Cinquenta e Oito, Bairro Conjunto Habitacional Raul Teixeira Braga, deste, segue confrontando com Rua Cinquenta e Oito, com os seguintes azimute plano e distância:110°58'35.46" e 5.45 m; até o vértice Pt1, de coordenadas N 8801870.98 m e E 749716.76 m; deste, segue confrontando com Lote 09, com os seguintes azimute plano e distância:202°22'48.31" e 23.16 m; até o</p>	<p>08/2021</p>



PREFEITURA  
**XIQUE-XIQUE**  
TRABALHO SÉRIO, FUTURO CERTO.

SECRETARIA DA  
AÇÃO SOCIAL,  
TRABALHO E RENDA

		<p>vértice Pt2, de coordenadas N 8801849.56 m e E 749707.94 m; deste, segue confrontando com Lote 89, com os seguintes azimute plano e distância: 292°30'20.40" e 5.85 m; até o vértice Pt3, de coordenadas N 8801851.79 m e E 749702.54 m; deste, segue confrontando com Lote 07, com os seguintes azimute plano e distância: 23°21'37.82" e 23.02 m; até o vértice Pt0, de coordenadas N 8801872.93 m e E 749711.67 m, encerrando esta descrição. Todas as coordenadas aqui descritas estão georreferenciadas ao Sistema Geodésico Brasileiro, e encontram-se representadas no sistema UTM, referenciadas ao Meridiano Central -45, tendo como DATUM SIRGAS 2000. Todos os azimutes e distâncias, área e perímetro foram calculados no plano de projeção UTM.</p>	
9	<p><b>PREFEITURA MUNICIPAL DE XIQUE-XIQUE</b> <b>CNPJ Nº 13.880.257/0001-27</b> <b>EDIFÍCIO JOSÉ PEREGRINO - PRAÇA DOM MÁXIMO, 384 - CENTRO, XIQUE-XIQUE - BA, 47400-000</b></p>	<p><b>LOTE 09 (nove) do SETOR 02 (dois) da QUADRA 20 (vinte)</b>, localizado no Bairro Conjunto Habitacional Raul Teixeira Braga, Xique-Xique/BA, com as seguintes descrição, caracterização e confrontações: Inicia-se a descrição deste perímetro no vértice Pt0, de coordenadas N 8801871.26 m e E 749716.88 m, Datum SIRGAS 2000 com Meridiano Central -45, localizado a Rua Cinquenta e Oito, Bairro Conjunto Habitacional Raul Teixeira Braga, deste, segue confrontando com Rua Cinquenta e Oito, com os seguintes azimute plano e distância: 111°16'1.57" e 5.00 m; até o vértice Pt1, de coordenadas N 8801869.44 m e E 749721.54 m; deste, segue confrontando com Lote 10, com os seguintes azimute plano e</p>	09/2021



PREFEITURA  
**XIQUE-XIQUE**  
TRABALHO SÉRIO, FUTURO CERTO.

SECRETARIA DA  
AÇÃO SOCIAL,  
TRABALHO E RENDA

		<p>distância:205°01'38.58" e 24.13 m; até o vértice Pt2, de coordenadas N 8801847.58 m e E 749711.33 m; deste, segue confrontando com Lote 89, com os seguintes azimute plano e distância:300°14'39.65" e 3.92 m; até o vértice Pt3, de coordenadas N 8801849.55 m e E 749707.94 m; deste, segue confrontando com Lote 08, com os seguintes azimute plano e distância:22°22'56.30" e 23.47 m; até o vértice Pt0, de coordenadas N 8801871.26 m e E 749716.88 m, encerrando esta descrição. Todas as coordenadas aqui descritas estão georreferenciadas ao Sistema Geodésico Brasileiro, e encontram-se representadas no sistema UTM, referenciadas ao Meridiano Central - 45, tendo como DATUM SIRGAS 2000 .Todos os azimutes e distâncias, área e perímetro foram calculados no plano de projeção UTM.</p>	
<p><b>10</b></p>	<p><b>PREFEITURA MUNICIPAL DE XIQUE-XIQUE CNPJ Nº 13.880.257/0001-27 EDIFÍCIO JOSÉ PEREGRINO - PRAÇA DOM MÁXIMO, 384 - CENTRO, XIQUE-XIQUE - BA, 47400-000</b></p>	<p><b>LOTE 10 (dez) do SETOR 02 (dois) da QUADRA 7(sete)</b>, localizado no Bairro Conjunto Habitacional Raul Teixeira Braga, Xique-Xique/BA, com as seguintes descrição, caracterização e confrontações: Inicia-se a descrição deste perímetro no vértice Pt0, de coordenadas N 8801871.51 m e E 749722.49 m, Datum SIRGAS 2000 com Meridiano Central -45, localizado a Rua Cinquenta e Oito, Bairro Conjunto Habitacional Raul Teixeira Braga, deste, segue confrontando com Rua Cinquenta e Oito, com os seguintes azimute plano e distância:113°07'0.81" e 8.03 m; até o vértice Pt1, de coordenadas N 8801868.36 m e E 749729.88 m; deste, segue confrontando com Lote 11, com os seguintes azimute plano e distância:204°01'3.35" e 26.00 m; até o vértice Pt2, de coordenadas N 8801844.61 m e E 749719.30 m; deste, segue confrontando com Lotes 87 e 88, com os seguintes azimute plano e distância:291°52'23.10" e 8.49 m; até o vértice Pt3, de coordenadas N 8801847.77 m e E 749711.42 m; deste, segue</p>	<p>10/2021</p>





PREFEITURA  
**XIQUE-XIQUE**  
TRABALHO SÉRIO, FUTURO CERTO.

SECRETARIA DA  
AÇÃO SOCIAL,  
TRABALHO E RENDA

		confrontando com Lote 09, com os seguintes azimute plano e distância: 25°00'40.97" e 26.19 m; até o vértice Pt0, de coordenadas N 8801871.51 m e E 749722.49 m, encerrando esta descrição. Todas as coordenadas aqui descritas estão georreferenciadas ao Sistema Geodésico Brasileiro, e encontram-se representadas no sistema UTM, referenciadas ao Meridiano Central -45, tendo como DATUM SIRGAS 2000. Todos os azimutes e distâncias, área e perímetro foram calculados no plano de projeção UTM.	
11	<b>PREFEITURA MUNICIPAL DE XIQUE-XIQUE CNPJ Nº 13.880.257/0001-27 EDIFÍCIO JOSÉ PEREGRINO - PRAÇA DOM MÁXIMO, 384 - CENTRO, XIQUE-XIQUE - BA, 47400-000</b>	<b>LOTE 11 (onze) do SETOR 02 (dois) da QUADRA 7 (sete), localizado no Bairro Conjunto Habitacional Raul Teixeira Braga, Xique-Xique/BA, com as seguintes descrição, caracterização e confrontações: Inicia-se a descrição deste perímetro no vértice Pt0, de coordenadas N 8801866.02 m e E 749728.85 m, Datum SIRGAS 2000 com Meridiano Central -45, localizado a Rua Cinquenta e Oito, Bairro Conjunto Habitacional Raul Teixeira Braga, deste, segue confrontando com Rua Cinquenta e Oito, com os seguintes azimute plano e distância: 112°38'35.24" e 5.20 m; até o vértice Pt1, de coordenadas N 8801864.02 m e E 749733.64 m; deste, segue confrontando com Lote 12, com os seguintes azimute plano e distância: 201°55'59.58" e 23.55 m; até o vértice Pt2, de coordenadas N 8801842.17 m e E 749724.85 m; deste, segue confrontando com Lotes 85,86 e 87, com os seguintes azimute plano e distância: 293°44'38.47" e 6.05 m; até o vértice Pt3, de coordenadas N 8801844.61 m e E 749719.30 m; deste, segue confrontando com Lote 10, com os seguintes azimute plano e distância: 24°01'12.18" e 23.44 m; até o vértice Pt0, de coordenadas N 8801866.02 m e E 749728.85 m, encerrando esta descrição. Todas as coordenadas aqui descritas estão georreferenciadas ao Sistema Geodésico Brasileiro, e encontram-se representadas no</b>	11/2021



PREFEITURA  
**XIQUE-XIQUE**  
TRABALHO SÉRIO, FUTURO CERTO.

SECRETARIA DA  
AÇÃO SOCIAL,  
TRABALHO E RENDA

		<p>sistema UTM, referenciadas ao Meridiano Central -45, tendo como DATUM SIRGAS 2000 .Todos os azimutes e distâncias, área e perímetro foram calculados no plano de projeção UTM.</p>	
12	<p><b>PREFEITURA MUNICIPAL DE XIQUE-XIQUE CNPJ Nº 13.880.257/0001-27 EDIFÍCIO JOSÉ PEREGRINO - PRAÇA DOM MÁXIMO, 384 - CENTRO, XIQUE-XIQUE - BA, 47400-000</b></p>	<p><b>LOTE 12 (doze) do SETOR 02 (dois) da QUADRA 20 (vinte),</b> localizado no Bairro Conjunto Habitacional Raul Teixeira Braga, Xique-Xique/BA, com as seguintes descrição, caracterização e confrontações: Inicia-se a descrição deste perímetro no vértice Pt0, de coordenadas N 8801864.13 m e E 749733.69 m, Datum SIRGAS 2000 com Meridiano Central -45, localizado a Rua Cinquenta e Oito, Bairro Conjunto Habitacional Raul Teixeira Braga, deste, segue confrontando com Rua Cinquenta e Oito, com os seguintes azimute plano e distância:109°39'9.80" e 4.56 m; até o vértice Pt1, de coordenadas N 8801862.60 m e E 749737.99 m; deste, segue confrontando com Lote 13, com os seguintes azimute plano e distância:201°54'9.63" e 23.75 m; até o vértice Pt2, de coordenadas N 8801840.57 m e E 749729.13 m; deste, segue confrontando com Lote 85, com os seguintes azimute plano e distância:290°31'1.90" e 4.57 m; até o vértice Pt3, de coordenadas N</p>	12/2021



PREFEITURA  
**XIQUE-XIQUE**  
TRABALHO SÉRIO, FUTURO CERTO.

SECRETARIA DA  
AÇÃO SOCIAL,  
TRABALHO E RENDA

		8801842.17 m e E 749724.85 m; deste, segue confrontando com Lote 11, com os seguintes azimute plano e distância: 21°55'54.06" e 23.68 m; até o vértice Pt0, de coordenadas N 8801864.13 m e E 749733.69 m, encerrando esta descrição. Todas as coordenadas aqui descritas estão georreferenciadas ao Sistema Geodésico Brasileiro, e encontram-se representadas no sistema UTM, referenciadas ao Meridiano Central - 45, tendo como DATUM SIRGAS 2000. Todos os azimutes e distâncias, área e perímetro foram calculados no plano de projeção UTM.	
13	<p><b>DAIANA GADÉLHA XAVIER</b>, brasileira, solteira, maior, lavradora, RG nº 13.396.372-19 – SSP/BA, CPF/MF nº 046.104.425-07; Filiação: Nome da Mãe: Ligia Cristina de Albuquerque Gadelha . Nome do Pai: Gelson Xavier do Nascimento. Endereço: residente e domiciliada na Rua 58, nº 33, Bairro Conjunto Habitacional Raul Teixeira Braga, Xique-Xique Bahia/BA.</p>	<p><b>LOTE 13 (treze) do SETOR 02 (dois) da QUADRA 20 (vinte)</b>, localizado no Bairro Conjunto Habitacional Raul Teixeira Braga, Xique-Xique/BA, com as seguintes descrição, caracterização e confrontações: Inicia-se a descrição deste perímetro no vértice Pt0, de coordenadas N 8801862.27 m e E 749737.86 m, Datum SIRGAS 2000 com Meridiano Central -45, localizado a Rua Cinquenta e Oito, Bairro Conjunto Habitacional Raul Teixeira Braga, deste, segue confrontando com Rua Cinquenta e Oito, com os seguintes azimute plano e distância: 113°30'10.76" e 5.14 m; até o vértice Pt1, de coordenadas N 8801860.22 m e E 749742.58 m; deste, segue confrontando com Lote 14, com os seguintes azimute plano e distância: 202°00'10.76" e 23.15 m; até o vértice Pt2, de coordenadas N 8801838.76 m e E 749733.91 m; deste, segue confrontando com Lotes 84 e 85, com os seguintes azimute plano e distância: 290°45'27.15" e 5.10 m; até o vértice Pt3, de coordenadas N 8801840.56 m e E 749729.14 m; deste, segue confrontando com Lote</p>	13/2021



PREFEITURA  
**XIQUE-XIQUE**  
TRABALHO SÉRIO, FUTURO CERTO.

SECRETARIA DA  
AÇÃO SOCIAL,  
TRABALHO E RENDA

		<p>12, com os seguintes azimute plano e distância: 21°53'52.77" e 23.40 m; até o vértice Pt0, de coordenadas N 8801862.27 m e E 749737.86 m, encerrando esta descrição. Todas as coordenadas aqui descritas estão georreferenciadas ao Sistema Geodésico Brasileiro, e encontram-se representadas no sistema UTM, referenciadas ao Meridiano Central - 45, tendo como DATUM SIRGAS 2000. Todos os azimutes e distâncias, área e perímetro foram calculados no plano de projeção UTM.</p>	
14	<p><b>PREFEITURA MUNICIPAL DE XIQUE-XIQUE CNPJ Nº 13.880.257/0001-27 EDIFÍCIO JOSÉ PEREGRINO - PRAÇA DOM MÁXIMO, 384 - CENTRO, XIQUE-XIQUE - BA, 47400-000</b></p>	<p><b>LOTE 14(quatorze)</b> do <b>SETOR 02 (dois)</b> da <b>QUADRA 20 (vinte)</b>, localizado no Bairro Conjunto Habitacional Raul Teixeira Braga, Xique-Xique/BA, com as seguintes descrição, caracterização e confrontações: Inicia-se a descrição deste perímetro no vértice Pt0, de coordenadas N 8801859.52 m e E 749742.30 m, Datum SIRGAS 2000 com Meridiano Central -45, localizado a Rua Cinquenta e Oito, Bairro Conjunto Habitacional Raul Teixeira Braga, deste, segue confrontando com Rua Cinquenta e Oito, com os seguintes azimute plano e distância: 109°58'14.51" e 4.92 m; até o vértice Pt1, de coordenadas N 8801857.84 m e E 749746.92 m; deste, segue confrontando com Lote 15, com os seguintes azimute plano e distância: 199°02'54.05" e 16.33 m; até o vértice Pt2, de coordenadas N 8801842.41 m e E 749741.59 m; deste, segue confrontando com Lote 83, com os seguintes azimute plano e distância: 198°48'54.39" e 6.03 m; até o vértice Pt3, de coordenadas N 8801836.70 m e E 749739.65 m; deste, segue confrontando com Lote 84, com os seguintes azimute plano e distância: 289°42'15.26" e 6.10 m; até o vértice Pt4, de coordenadas N 8801838.76 m e E 749733.91 m; deste, segue confrontando com Lote 13, com os seguintes azimute plano e distância: 22°00'37.34" e 22.40 m; até o</p>	14/2021



PREFEITURA  
**XIQUE-XIQUE**  
TRABALHO SÉRIO, FUTURO CERTO.

SECRETARIA DA  
AÇÃO SOCIAL,  
TRABALHO E RENDA

		<p>vértice Pt0, de coordenadas N 8801859.52 m e E 749742.30 m, encerrando esta descrição. Todas as coordenadas aqui descritas estão georreferenciadas ao Sistema Geodésico Brasileiro, e encontram-se representadas no sistema UTM, referenciadas ao Meridiano Central -45, tendo como DATUM SIRGAS 2000. Todos os azimutes e distâncias, área e perímetro foram calculados no plano de projeção UTM.</p>	
15	<p><b>PREFEITURA MUNICIPAL DE XIQUE-XIQUE CNPJ Nº 13.880.257/0001-27 EDIFÍCIO JOSÉ PEREGRINO - PRAÇA DOM MÁXIMO, 384 - CENTRO, XIQUE-XIQUE - BA, 47400-000</b></p>	<p><b>LOTE 15 (quinze) do SETOR 02 (dois) da QUADRA 20 (vinte),</b> localizado no Bairro Conjunto Habitacional Raul Teixeira Braga, Xique-Xique/BA, com as seguintes descrição, caracterização e confrontações: Inicia-se a descrição deste perímetro no vértice Pt0, de coordenadas N 8801859.83 m e E 749747.61 m, Datum SIRGAS 2000 com Meridiano Central -45, localizado a Rua Cinquenta e Oito, Bairro Conjunto Habitacional Raul Teixeira Braga, deste, segue confrontando com Rua Cinquenta e Oito, com os seguintes azimute plano e distância: 109°46'20.23" e 4.15 m; até o vértice Pt1, de coordenadas N 8801858.42 m e E 749751.52 m; deste, segue confrontando com Lote 16, com os seguintes azimute plano e distância: 198°48'11.50" e 18.59 m; até o vértice Pt2, de coordenadas N 8801840.82 m e E 749745.53 m; deste, segue confrontando com Lote 83, com os seguintes azimute plano e distância: 291°57'33.18" e 4.24 m; até o vértice Pt3, de coordenadas N 8801842.41 m e E 749741.59 m; deste, segue confrontando com Lote 14, com os seguintes azimute plano e distância: 19°03'38.42" e 18.43 m; até o vértice Pt0, de coordenadas N 8801859.83 m e E 749747.61 m,</p>	15/2021



PREFEITURA  
**XIQUE-XIQUE**  
TRABALHO SÉRIO, FUTURO CERTO.

SECRETARIA DA  
AÇÃO SOCIAL,  
TRABALHO E RENDA

		encerrando esta descrição. Todas as coordenadas aqui descritas estão georreferenciadas ao Sistema Geodésico Brasileiro, e encontram-se representadas no sistema UTM, referenciadas ao Meridiano Central - 45, tendo como DATUM SIRGAS 2000. Todos os azimutes e distâncias, área e perímetro foram calculados no plano de projeção UTM.	
16	<b>PREFEITURA MUNICIPAL DE XIQUE-XIQUE CNPJ Nº 13.880.257/0001-27 EDIFÍCIO JOSÉ PEREGRINO - PRAÇA DOM MÁXIMO, 384 - CENTRO, XIQUE-XIQUE - BA, 47400-000</b>	<b>LOTE 16 (dezesseis)</b> do <b>SETOR 02 (dois)</b> da <b>QUADRA 20 (vinte)</b> , localizado no Bairro Conjunto Habitacional Raul Teixeira Braga, Xique-Xique/BA, com as seguintes descrição, caracterização e confrontações: Inicia-se a descrição deste perímetro no vértice Pt0, de coordenadas N 8801858.43 m e E 749751.53 m, Datum SIRGAS 2000 com Meridiano Central -45, localizado a Rua Cinquenta e Oito, Bairro Conjunto Habitacional Raul Teixeira Braga, deste, segue confrontando com Rua Cinquenta e Oito, com os seguintes azimute plano e distância: 110°49'12.51" e 5.31 m; até o vértice Pt1, de coordenadas N 8801856.54 m e E 749756.49 m; deste, segue confrontando com Lote 17, com os seguintes azimute plano e distância: 199°17'35.96" e 18.59 m; até o vértice Pt2, de coordenadas N 8801838.99 m e E 749750.34 m; deste, segue confrontando com Lote 83, com os seguintes azimute plano e distância: 290°45'26.95" e 5.15 m; até o vértice Pt3, de coordenadas N 8801840.82 m e E 749745.53 m; deste, segue confrontando com Lote 15, com os seguintes azimute plano e distância: 18°48'21.19" e 18.60 m; até o vértice Pt0, de coordenadas N 8801858.43 m e E 749751.53 m, encerrando esta descrição. Todas as coordenadas aqui descritas estão georreferenciadas ao Sistema Geodésico Brasileiro, e encontram-se representadas no sistema UTM, referenciadas ao Meridiano Central -45, tendo como DATUM SIRGAS 2000. Todos os azimutes e distâncias, área e	16/2021



PREFEITURA  
**XIQUE-XIQUE**  
TRABALHO SÉRIO, FUTURO CERTO.

SECRETARIA DA  
AÇÃO SOCIAL,  
TRABALHO E RENDA

17	<b>PREFEITURA MUNICIPAL DE XIQUE-XIQUE CNPJ Nº 13.880.257/0001-27 EDIFÍCIO JOSÉ PEREGRINO - PRAÇA DOM MÁXIMO, 384 - CENTRO, XIQUE-XIQUE - BA, 47400-000</b>	perímetro foram calculados no plano de projeção UTM.  <b>LOTE 17 (dezessete) do SETOR 02 (dois) da QUADRA 20 (vinte),</b> localizado no Bairro Conjunto Habitacional Raul Teixeira Braga, Xique-Xique/BA, com as seguintes descrição, caracterização e confrontações: Inicia-se a descrição deste perímetro no vértice Pt0, de coordenadas N 8801857.63 m e E 749756.87 m, Datum SIRGAS 2000 com Meridiano Central -45, localizado a Rua Cinquenta e Oito, Bairro Conjunto Habitacional Raul Teixeira Braga, deste, segue confrontando com Rua Cinquenta e Oito, com os seguintes azimute plano e distância:110°46'22.22" e 10.16 m; até o vértice Pt1, de coordenadas N 8801854.03 m e E 749766.38 m; deste, segue confrontando com Lote 18, com os seguintes azimute plano e distância:198°03'30.64" e 27.02 m; até o vértice Pt2, de coordenadas N 8801828.33 m e E 749758.00 m; deste, segue confrontando com Lote 82, com os seguintes azimute plano e distância:291°35'11.37" e 10.71 m; até o vértice Pt3, de coordenadas N 8801832.27 m e E 749748.04 m; deste, segue confrontando com Lote 83, com os seguintes azimute plano e distância:18°57'1.24" e 7.10 m; até o vértice Pt4, de coordenadas N 8801838.99 m e E 749750.35 m; deste, segue confrontando com Lote 16, com os seguintes azimute plano e distância:19°17'16.27" e 19.75 m; até o vértice Pt0, de coordenadas N 8801857.63 m e E 749756.87 m, encerrando esta descrição. Todas as coordenadas aqui descritas estão georreferenciadas ao Sistema Geodésico Brasileiro, e encontram-se representadas no sistema UTM, referenciadas ao Meridiano Central	17/2021
----	---	--	---------



PREFEITURA  
**XIQUE-XIQUE**  
TRABALHO SÉRIO, FUTURO CERTO.

SECRETARIA DA  
AÇÃO SOCIAL,  
TRABALHO E RENDA

18	<b>PREFEITURA MUNICIPAL DE XIQUE-XIQUE CNPJ Nº 13.880.257/0001-27 EDIFÍCIO JOSÉ PEREGRINO - PRAÇA DOM MÁXIMO, 384 - CENTRO, XIQUE-XIQUE - BA, 47400-000</b>	<p>-45, tendo como DATUM SIRGAS 2000 .Todos os azimutes e distâncias, área e perímetro foram calculados no plano de projeção UTM.</p> <p><b>LOTE 18 (dezoito) do SETOR 02 (dois) da QUADRA 20 (vinte)</b>, localizado no Bairro Conjunto Habitacional Raul Teixeira Braga, Xique-Xique/BA, com as seguintes descrição, caracterização e confrontações: Inicia-se a descrição deste perímetro no vértice Pt0, de coordenadas N 8801851.86 m e E 749765.67 m, Datum SIRGAS 2000 com Meridiano Central - 45, localizado a Rua Cinquenta e Oito, Bairro Conjunto Habitacional Raul Teixeira Braga, deste, segue confrontando com Rua Cinquenta e Oito, com os seguintes azimute plano e distância:112°05'8.61" e 10.20 m; até o vértice Pt1, de coordenadas N 8801848.02 m e E 749775.12 m; deste, segue confrontando com Lote 19, com os seguintes azimute plano e distância:199°30'36.57" e 24.61 m; até o vértice Pt2, de coordenadas N 8801824.82 m e E 749766.90 m; deste, segue confrontando com Lote 81, com os seguintes azimute plano e distância:291°32'18.85" e 9.57 m; até o vértice Pt3, de coordenadas N 8801828.33 m e E 749758.00 m; deste, segue confrontando com Lote 17, com os seguintes azimute plano e distância:18°03'46.53" e 24.74 m; até o vértice Pt0, de coordenadas N 8801851.86 m e E 749765.67 m, encerrando esta descrição. Todas as coordenadas aqui descritas estão georreferenciadas ao Sistema Geodésico Brasileiro, e encontram-se representadas no sistema UTM, referenciadas ao Meridiano Central -45, tendo como DATUM SIRGAS 2000 .Todos os azimutes e distâncias, área e perímetro foram calculados no plano de projeção UTM.</p>	18/2021
----	---	---	---------





PREFEITURA  
**XIQUE-XIQUE**  
TRABALHO SÉRIO, FUTURO CERTO.

SECRETARIA DA  
AÇÃO SOCIAL,  
TRABALHO E RENDA

<p><b>19</b></p>	<p><b>JOANA DARK NICOLAU DA SILVA</b>, brasileira, solteira, maior, lavradora, RG nº 13.860.628-55- SSP/PE, CPF/MF nº 027.474.905-05; Filiação: Nome da Mãe: Rita Maria da Silva. Nome do Pai: Elias Nicolau da Silva Endereço: residente e domiciliada na Rua 58, nº 42 B, Bairro Conjunto Habitacional Raul Teixeira Braga, Xique-Xique Bahia/BA.</p>	<p><b>LOTE 19 (dezenove) do SETOR 02 (dois) da QUADRA 20 (vinte)</b>, localizado no Bairro Conjunto Habitacional Raul Teixeira Braga, Xique-Xique/BA, com as seguintes descrição, caracterização e confrontações: Inicia-se a descrição deste perímetro no vértice Pt0, de coordenadas N 8801848.96 m e E 749775.46 m, Datum SIRGAS 2000 com Meridiano Central -45, localizado a Rua Cinquenta e Oito, Bairro Conjunto Habitacional Raul Teixeira Braga, deste, segue confrontando com Rua Cinquenta e Oito, com os seguintes azimute plano e distância:108°40'3.17" e 8.24 m; até o vértice Pt1, de coordenadas N 8801846.33 m e E 749783.27 m; deste, segue confrontando com Lotes 20 e 79, com os seguintes azimute plano e distância:202°03'46.40" e 26.12 m; até o vértice Pt2, de coordenadas N 8801822.12 m e E 749773.45 m; deste, segue confrontando com Lote 80, com os seguintes azimute plano e distância:292°31'53.07" e 7.07 m; até o vértice Pt3, de coordenadas N 8801824.83 m e E 749766.93 m; deste, segue confrontando com Lote 18, com os seguintes azimute plano e distância:19°27'52.84" e 25.60 m; até o vértice Pt0, de coordenadas N 8801848.96 m e E 749775.46 m, encerrando esta descrição. Todas as coordenadas aqui descritas estão georreferenciadas ao Sistema Geodésico Brasileiro, e encontram-se representadas no sistema UTM, referenciadas ao Meridiano Central -45, tendo como DATUM SIRGAS 2000 .Todos os azimutes e distâncias, área e perímetro foram calculados no plano de projeção UTM.</p>	<p>19/2021</p>
------------------	---	--	----------------



PREFEITURA  
**XIQUE-XIQUE**  
TRABALHO SÉRIO, FUTURO CERTO.

SECRETARIA DA  
AÇÃO SOCIAL,  
TRABALHO E RENDA

20	<p><b>FELICÍSSIMA FERREIRA DOS SANTOS</b>, brasileira, solteira, maior, lavradora, RG nº 12.895.583-02- SSP/BA, CPF/MF nº 008.408.885-03;</p> <p>Filiação: Nome da Mãe: Maria das Dores Ferreira dos Santos. Nome do Pai: -----</p> <p>Endereço: residente e domiciliada na Rua 58, nº 44, Bairro Conjunto Habitacional Raul Teixeira Braga, Xique-Xique Bahia/BA.</p>	<p><b>LOTE 20 (vinte)</b> do <b>SETOR 02 (dois)</b> da <b>QUADRA 20 (vinte)</b>, localizado no Bairro Conjunto Habitacional Raul Teixeira Braga, Xique-Xique/BA, com as seguintes descrição, caracterização e confrontações: Inicia-se a descrição deste perímetro no vértice Pt0, de coordenadas N 8801846.32 m e E 749783.27 m, Datum SIRGAS 2000 com Meridiano Central - 45, localizado a Rua Cinquenta e Oito, Bairro Conjunto Habitacional Raul Teixeira Braga, deste, segue confrontando com Rua Cinquenta e Oito, com os seguintes azimute plano e distância: 111°08'21.67" e 6.43 m; até o vértice Pt1, de coordenadas N 8801844.01 m e E 749789.26 m; deste, segue confrontando com Lotes 21 e 79, com os seguintes azimute plano e distância: 204°35'51.95" e 24.19 m; até o vértice Pt2, de coordenadas N 8801822.01 m e E 749779.19 m; deste, segue confrontando com Lote 79, com os seguintes azimute plano e distância: 292°05'11.23" e 5.36 m; até o vértice Pt3, de coordenadas N 8801824.03 m e E 749774.23 m; deste, segue confrontando com Lote 19, com os seguintes azimute plano e distância: 22°04'11.20" e 24.06 m; até o vértice Pt0, de coordenadas N 8801846.32 m e E 749783.27 m, encerrando esta descrição. Todas as coordenadas aqui descritas estão georreferenciadas ao Sistema Geodésico Brasileiro, e encontram-se representadas no sistema UTM, referenciadas ao Meridiano Central -45, tendo como DATUM SIRGAS 2000. Todos os azimutes e distâncias, área e perímetro foram calculados no plano de projeção UTM.</p>	20/2021
----	--	---	---------



PREFEITURA  
**XIQUE-XIQUE**  
TRABALHO SÉRIO, FUTURO CERTO.

SECRETARIA DA  
AÇÃO SOCIAL,  
TRABALHO E RENDA

21	<p><b>PREFEITURA MUNICIPAL DE XIQUE-XIQUE</b> <b>CNPJ Nº 13.880.257/0001-27 EDIFÍCIO JOSÉ</b> <b>PEREGRINO - PRAÇA DOM MÁXIMO, 384 -</b> <b>CENTRO, XIQUE-XIQUE - BA, 47400-000</b></p>	<p><b>LOTE 21 (vinte e um) do SETOR 02</b> <b>(dois) da QUADRA 20 (vinte),</b> localizado no Bairro Conjunto Habitacional Raul Teixeira Braga, Xique-Xique/BA, com as seguintes descrição, caracterização e confrontações: Inicia-se a descrição deste perímetro no vértice Pt0, de coordenadas N 8801843.62 m e E 749789.09 m, Datum SIRGAS 2000 com Meridiano Central -45, localizado a Rua Cinquenta e Oito, Bairro Conjunto Habitacional Raul Teixeira Braga, deste, segue confrontando com Rua Cinquenta e Oito, com os seguintes azimute plano e distância:112°08'25.84" e 6.00 m; até o vértice Pt1, de coordenadas N 8801841.36 m e E 749794.65 m; deste, segue confrontando com Lote 22, com os seguintes azimute plano e distância:206°09'51.89" e 18.69 m; até o vértice Pt2, de coordenadas N 8801824.59 m e E 749786.41 m; deste, segue confrontando com Lotes 78 e 79, com os seguintes azimute plano e distância:295°11'36.97" e 5.52 m; até o vértice Pt3, de coordenadas N 8801826.94 m e E 749781.42 m; deste, segue confrontando com Lote 20, com os seguintes azimute plano e distância:24°41'37.13" e 18.36 m; até o vértice Pt0, de coordenadas N 8801843.62 m e E 749789.09 m, encerrando esta descrição. Todas as coordenadas aqui descritas estão georreferenciadas ao Sistema Geodésico Brasileiro,e encontram-se representadas no sistema UTM, referenciadas ao Meridiano Central -45, tendo como DATUM SIRGAS 2000 .Todos os azimutes e distâncias, área e perímetro foram calculados no plano de projeção UTM.</p>	21/2021
	<b>PREFEITURA MUNICIPAL DE XIQUE-XIQUE</b>	<b>LOTE 22 (vinte e dois) do SETOR 02</b>	22/2021





PREFEITURA  
**XIQUE-XIQUE**  
TRABALHO SÉRIO, FUTURO CERTO.

SECRETARIA DA  
AÇÃO SOCIAL,  
TRABALHO E RENDA

23/2021

23	<p><b>EDILEUSA MARTINS ROCHA</b>, brasileira, solteira, maior, pescadora, RG nº 09.270.770-00 – SSP/BA, CPF/MF nº 026.148.745-07; Filiação: Nome da Mãe: Zelia Martins Rocha. Nome do Pai: João Iriias Rego da Rocha. Endereço: residente e domiciliada na Rua 58, nº 60,</p>	<p>Xique/BA, com as seguintes descrição, caracterização e confrontações: Inicia-se a descrição deste perímetro no vértice Pt0, de coordenadas N 8801839.59 m e E 749802.94 m, Datum SIRGAS 2000 com Meridiano Central -45, localizado a Rua Cinquenta e Oito, Bairro Conjunto Habitacional Raul Teixeira Braga, deste, segue confrontando com Rua Cinquenta e Oito, com os seguintes azimute plano e distância:111°37'37.83" e 8.78 m; até o vértice Pt1, de coordenadas N 8801836.35 m e E 749811.11 m; deste, segue confrontando com Lote 24, com os seguintes azimute plano e distância:202°01'28.30" e 19.78 m; até o vértice Pt2, de coordenadas N 8801818.01 m e E 749803.69 m; deste, segue confrontando com Lote 76, com os seguintes azimute plano e distância:289°42'32.61" e 8.96 m; até o vértice Pt3, de coordenadas N 8801821.03 m e E 749795.26 m; deste, segue confrontando com Lote 22, com os seguintes azimute plano e distância:22°29'41.34" e 20.09 m; até o vértice Pt0, de coordenadas N 8801839.59 m e E 749802.94 m, encerrando esta descrição. Todas as coordenadas aqui descritas estão georreferenciadas ao Sistema Geodésico Brasileiro, e encontram-se representadas no sistema UTM, referenciadas ao Meridiano Central -45, tendo como DATUM SIRGAS 2000 .Todos os azimutes e distâncias, área e perímetro foram calculados no plano de projeção UTM.</p>	24/2021
----	---	--	---------



PREFEITURA  
**XIQUE-XIQUE**  
TRABALHO SÉRIO, FUTURO CERTO.

SECRETARIA DA  
AÇÃO SOCIAL,  
TRABALHO E RENDA

25	<p>Bairro Conjunto Habitacional Raul Teixeira Braga, Xique-Xique Bahia/BA.</p> <p><b>PREFEITURA MUNICIPAL DE XIQUE-XIQUE</b> CNPJ Nº 13.880.257/0001-27 EDIFÍCIO JOSÉ PEREGRINO - PRAÇA DOM MÁXIMO, 384 - CENTRO, XIQUE-XIQUE - BA, 47400-000</p>	<p>de coordenadas N 8801836.32 m e E 749811.10 m, Datum SIRGAS 2000 com Meridiano Central -45, localizado a Rua Cinquenta e Oito, Bairro Conjunto Habitacional Raul Teixeira Braga, deste, segue confrontando com Rua Cinquenta e Oito, com os seguintes azimute plano e distância:110°52'14.05" e 13.37 m; até o vértice Pt1, de coordenadas N 8801831.55 m e E 749823.59 m; deste, segue confrontando com Lote 25, com os seguintes azimute plano e distância:200°08'51.83" e 20.19 m; até o vértice Pt2, de coordenadas N 8801812.60 m e E 749816.64 m; deste, segue confrontando com Lotes 74 e 75, com os seguintes azimute plano e distância:292°39'59.02" e 14.03 m; até o vértice Pt3, de coordenadas N 8801818.01 m e E 749803.69 m; deste, segue confrontando com Lote 23, com os seguintes azimute plano e distância:22°01'27.63" e 19.75 m; até o vértice Pt0, de coordenadas N 8801836.32 m e E 749811.10 m, encerrando esta descrição. Todas as coordenadas aqui descritas estão georreferenciadas ao Sistema Geodésico Brasileiro, e encontram-se representadas no sistema UTM, referenciadas ao Meridiano Central -45, tendo como DATUM SIRGAS 2000 .Todos os azimutes e distâncias, área e perímetro foram calculados no plano de projeção UTM.</p> <p><b>LOTE 25 (vinte e cinco) do SETOR 02 (dois) da QUADRA 20 (vinte)</b>, localizado no Bairro Conjunto Habitacional Raul Teixeira Braga, Xique-Xique/BA, com as seguintes descrição, caracterização e confrontações: Inicia-se a descrição deste perímetro no vértice Pt0, de coordenadas N 8801831.55 m e E 749823.61 m, Datum SIRGAS 2000 com Meridiano Central -45, localizado a Rua</p>	25/2021
----	---	--	---------



PREFEITURA  
**XIQUE-XIQUE**  
TRABALHO SÉRIO, FUTURO CERTO.

SECRETARIA DA  
AÇÃO SOCIAL,  
TRABALHO E RENDA

26	<p><b>PREFEITURA MUNICIPAL DE XIQUE-XIQUE</b> <b>CNPJ Nº 13.880.257/0001-27 EDIFÍCIO JOSÉ</b> <b>PEREGRINO - PRAÇA DOM MÁXIMO, 384 -</b> <b>CENTRO, XIQUE-XIQUE - BA, 47400-000</b></p>	<p>Cinquenta e Oito, Bairro Conjunto Habitacional Raul Teixeira Braga, deste, segue confrontando com Rua Cinquenta e Oito, com os seguintes azimute plano e distância:110°09'56.03" e 6.65 m; até o vértice Pt1, de coordenadas N 8801829.26 m e E 749829.85 m; deste, segue confrontando com Lote 26, com os seguintes azimute plano e distância:202°54'53.13" e 20.46 m; até o vértice Pt2, de coordenadas N 8801810.41 m e E 749821.89 m; deste, segue confrontando com Lote 74, com os seguintes azimute plano e distância:292°38'40.39" e 5.67 m; até o vértice Pt3, de coordenadas N 8801812.59 m e E 749816.65 m; deste, segue confrontando com Lote 24, com os seguintes azimute plano e distância:20°08'11.34" e 20.19 m; até o vértice Pt0, de coordenadas N 8801831.55 m e E 749823.61 m, encerrando esta descrição. Todas as coordenadas aqui descritas estão georreferenciadas ao Sistema Geodésico Brasileiro, e encontram-se representadas no sistema UTM, referenciadas ao Meridiano Central -45, tendo como DATUM SIRGAS 2000 .Todos os azimutes e distâncias, área e perímetro foram calculados no plano de projeção UTM.</p> <p><b>LOTE 26 (vinte e seis) do SETOR 02 (dois) da QUADRA 20 (vinte),</b> localizado no Bairro Conjunto Habitacional Raul Teixeira Braga, Xique-Xique/BA, com as seguintes descrição, caracterização e confrontações: Inicia-se a descrição deste perímetro no vértice Pt0, de coordenadas N 8801829.25 m e E 749829.86 m, Datum SIRGAS 2000 com Meridiano Central -45, localizado a Rua Cinquenta e Oito, Bairro Conjunto Habitacional Raul Teixeira Braga, deste, segue confrontando com Rua Cinquenta e</p>	26/2021
----	---	--	---------



PREFEITURA  
**XIQUE-XIQUE**  
TRABALHO SÉRIO, FUTURO CERTO.

SECRETARIA DA  
AÇÃO SOCIAL,  
TRABALHO E RENDA

27	<p><b>PREFEITURA MUNICIPAL DE XIQUE-XIQUE</b> <b>CNPJ Nº 13.880.257/0001-27 EDIFÍCIO JOSÉ</b> <b>PEREGRINO - PRAÇA DOM MÁXIMO, 384 -</b> <b>CENTRO, XIQUE-XIQUE - BA, 47400-000</b></p>	<p>Oito, com os seguintes azimute plano e distância:110°36'6.81" e 11.41 m; até o vértice Pt1, de coordenadas N 8801825.23 m e E 749840.54 m; deste, segue confrontando com Lotes 27 e 71, com os seguintes azimute plano e distância:202°11'13.57" e 19.95 m; até o vértice Pt2, de coordenadas N 8801806.76 m e E 749833.01 m; deste, segue confrontando com Lotes 72 e 73, com os seguintes azimute plano e distância:291°33'18.47" e 11.67 m; até o vértice Pt3, de coordenadas N 8801811.05 m e E 749822.16 m; deste, segue confrontando com Lote 25, com os seguintes azimute plano e distância:22°57'12.39" e 19.76 m; até o vértice Pt0, de coordenadas N 8801829.25 m e E 749829.86 m, encerrando esta descrição. Todas as coordenadas aqui descritas estão georreferenciadas ao Sistema Geodésico Brasileiro, e encontram-se representadas no sistema UTM, referenciadas ao Meridiano Central -45, tendo como DATUM SIRGAS 2000 .Todos os azimutes e distâncias, área e perímetro foram calculados no plano de projeção UTM.</p> <p><b>LOTE 27 (vinte e sete) do SETOR 02 (dois) da QUADRA 20 (vinte)</b>, localizado no Bairro Conjunto Habitacional Raul Teixeira Braga, Xique-Xique/BA, com as seguintes descrição, caracterização e confrontações: Inicia-se a descrição deste perímetro no vértice Pt0, de coordenadas N 8801825.23 m e E 749840.55 m, Datum SIRGAS 2000 com Meridiano Central -45, localizado a Rua Cinquenta e Oito, Bairro Conjunto Habitacional Raul Teixeira Braga, deste, segue confrontando com Rua Cinquenta e Oito, com os seguintes azimute plano e distância:112°53'14.18" e 7.70 m; até o vértice Pt1, de coordenadas N 8801822.23</p>	27/2021
----	---	---	---------





PREFEITURA  
**XIQUE-XIQUE**  
TRABALHO SÉRIO, FUTURO CERTO.

SECRETARIA DA  
AÇÃO SOCIAL,  
TRABALHO E RENDA

28	<p><b>PREFEITURA MUNICIPAL DE XIQUE-XIQUE</b> <b>CNPJ Nº 13.880.257/0001-27 EDIFÍCIO JOSÉ</b> <b>PEREGRINO - PRAÇA DOM MÁXIMO, 384 -</b> <b>CENTRO, XIQUE-XIQUE - BA, 47400-000</b></p>	<p>m e E 749847.64 m; deste, segue confrontando com Lote 28, com os seguintes azimute plano e distância:200°46'38.99" e 16.72 m; até o vértice Pt2, de coordenadas N 8801806.60 m e E 749841.71 m; deste, segue confrontando com Lote 71, com os seguintes azimute plano e distância:289°25'38.98" e 8.16 m; até o vértice Pt3, de coordenadas N 8801809.31 m e E 749834.02 m; deste, segue confrontando com Lote 26, com os seguintes azimute plano e distância:22°18'43.04" e 17.20 m; até o vértice Pt0, de coordenadas N 8801825.23 m e E 749840.55 m, encerrando esta descrição. Todas as coordenadas aqui descritas estão georreferenciadas ao Sistema Geodésico Brasileiro, e encontram-se representadas no sistema UTM, referenciadas ao Meridiano Central -45, tendo como DATUM SIRGAS 2000 .Todos os azimutes e distâncias, área e perímetro foram calculados no plano de projeção UTM</p> <p><b>LOTE 28 (vinte e oito) do SETOR 02 (dois) da QUADRA 20 (vinte),</b> localizado no Bairro Conjunto Habitacional Raul Teixeira Braga, Xique-Xique/BA, com as seguintes descrição, caracterização e confrontações: Inicia-se a descrição deste perímetro no vértice Pt0, de coordenadas N 8801822.26 m e E 749847.67 m, Datum SIRGAS 2000 com Meridiano Central -45, localizado a Rua Cinquenta e Oito, Bairro Conjunto Habitacional Raul Teixeira Braga, deste, segue confrontando com Rua Cinquenta e Oito, com os seguintes azimute plano e distância:108°44'39.18" e 7.34 m; até o vértice Pt1, de coordenadas N 8801819.90 m e E 749854.62 m; deste, segue confrontando com Lote 29, com os seguintes azimute plano e</p>	28/2021
----	---	--	---------



PREFEITURA  
**XIQUE-XIQUE**  
TRABALHO SÉRIO, FUTURO CERTO.

SECRETARIA DA  
AÇÃO SOCIAL,  
TRABALHO E RENDA

29	<p><b>PREFEITURA MUNICIPAL DE XIQUE-XIQUE CNPJ Nº 13.880.257/0001-27 EDIFÍCIO JOSÉ PEREGRINO - PRAÇA DOM MÁXIMO, 384 - CENTRO, XIQUE-XIQUE - BA, 47400-000</b></p>	<p>distância:200°38'58.70" e 17.02 m; até o vértice Pt2, de coordenadas N 8801803.97 m e E 749848.62 m; deste, segue confrontando com Lotes 69,70 e 71, com os seguintes azimute plano e distância:290°49'21.73" e 7.38 m; até o vértice Pt3, de coordenadas N 8801806.60 m e E 749841.72 m; deste, segue confrontando com Lote 27, com os seguintes azimute plano e distância:20°48'0.46" e 16.75 m; até o vértice Pt0, de coordenadas N 8801822.26 m e E 749847.67 m, encerrando esta descrição. Todas as coordenadas aqui descritas estão georreferenciadas ao Sistema Geodésico Brasileiro, e encontram-se representadas no sistema UTM, referenciadas ao Meridiano Central -45, tendo como DATUM SIRGAS 2000 .Todos os azimutes e distâncias, área e perímetro foram calculados no plano de projeção UTM.</p> <p><b>LOTE 29 (vinte e nove) do SETOR 02 (dois) da QUADRA 20 (vinte),</b> localizado no Bairro Conjunto Habitacional Raul Teixeira Braga, Xique-Xique/BA, com as seguintes descrição, caracterização e confrontações: Inicia-se a descrição deste perímetro no vértice Pt0, de coordenadas N 8801819.66 m e E 749854.54 m, Datum SIRGAS 2000 com Meridiano Central -45, localizado a Rua Cinquenta e Oito, Bairro Conjunto Habitacional Raul Teixeira Braga, deste, segue confrontando com Rua Cinquenta e Oito, com os seguintes azimute plano e distância:110°14'24.37" e 6.47 m; até o vértice Pt1, de coordenadas N 8801817.42 m e E 749860.61 m; deste, segue confrontando com Lote 30, com os seguintes azimute plano e distância:197°26'53.31" e 16.42 m; até o vértice Pt2, de coordenadas N 8801801.76 m e E 749855.68 m; deste, segue</p>	29/2021
----	--	--	---------



PREFEITURA  
**XIQUE-XIQUE**  
TRABALHO SÉRIO, FUTURO CERTO.

SECRETARIA DA  
AÇÃO SOCIAL,  
TRABALHO E RENDA

30	<p><b>PREFEITURA MUNICIPAL DE XIQUE-XIQUE</b> <b>CNPJ Nº 13.880.257/0001-27 EDIFÍCIO JOSÉ</b> <b>PEREGRINO - PRAÇA DOM MÁXIMO, 384 -</b> <b>CENTRO, XIQUE-XIQUE - BA, 47400-000</b></p>	<p>confrontando com Lotes 68 e 69, com os seguintes azimute plano e distância:287°21'42.97" e 7.40 m; até o vértice Pt3, de coordenadas N 8801803.97 m e E 749848.62 m; deste, segue confrontando com Lote 28, com os seguintes azimute plano e distância:20°40'3.88" e 16.77 m; até o vértice Pt0, de coordenadas N 8801819.66 m e E 749854.54 m, encerrando esta descrição. Todas as coordenadas aqui descritas estão georreferenciadas ao Sistema Geodésico Brasileiro,e encontram-se representadas no sistema UTM, referenciadas ao Meridiano Central -45, tendo como DATUM SIRGAS 2000 .Todos os azimutes e distâncias, área e perímetro foram calculados no plano de projeção UTM.</p> <p><b>LOTE 30 (trinta) do SETOR 02 (dois)</b> da <b>QUADRA 20 (vinte)</b>, localizado no Bairro Conjunto Habitacional Raul Teixeira Braga, Xique-Xique/BA, com as seguintes descrição, caracterização e confrontações: Inicia-se a descrição deste perímetro no vértice Pt0, de coordenadas N 8801817.77 m e E 749860.73 m, Datum SIRGAS 2000 com Meridiano Central - 45, localizado a Rua Cinquenta e Oito, Bairro Conjunto Habitacional Raul Teixeira Braga, deste, segue confrontando com Rua Cinquenta e Oito, com os seguintes azimute plano e distância:110°10'20.27" e 6.84 m; até o vértice Pt1, de coordenadas N 8801815.41 m e E 749867.14 m; deste, segue confrontando com Lote 31, com os seguintes azimute plano e distância:199°19'38.68" e 16.67 m; até o vértice Pt2, de coordenadas N 8801799.68 m e E 749861.62 m; deste, segue confrontando com Lote 68, com os seguintes azimute plano e distância:289°18'17.05" e 6.29 m; até o</p>	30/2021
----	---	---	---------



PREFEITURA  
**XIQUE-XIQUE**  
TRABALHO SÉRIO, FUTURO CERTO.

SECRETARIA DA  
AÇÃO SOCIAL,  
TRABALHO E RENDA

31	<p><b>PREFEITURA MUNICIPAL DE XIQUE-XIQUE</b> <b>CNPJ Nº 13.880.257/0001-27 EDIFÍCIO JOSÉ</b> <b>PEREGRINO - PRAÇA DOM MÁXIMO, 384 -</b> <b>CENTRO, XIQUE-XIQUE - BA, 47400-000</b></p>	<p>vértice Pt3, de coordenadas N 8801801.76 m e E 749855.69 m; deste, segue confrontando com Lote 29, com os seguintes azimute plano e distância:17°28'22.76" e 16.78 m; até o vértice Pt0, de coordenadas N 8801817.77 m e E 749860.73 m, encerrando esta descrição. Todas as coordenadas aqui descritas estão georreferenciadas ao Sistema Geodésico Brasileiro, e encontram-se representadas no sistema UTM, referenciadas ao Meridiano Central -45, tendo como DATUM SIRGAS 2000 .Todos os azimutes e distâncias, área e perímetro foram calculados no plano de projeção UTM.</p> <p><b>LOTE 31 (trinta e um) do SETOR 02 (dois) da QUADRA 20 (vinte),</b> localizado no Bairro Conjunto Habitacional Raul Teixeira Braga, Xique-Xique/BA, com as seguintes descrição, caracterização e confrontações: Inicia-se a descrição deste perímetro no vértice Pt0, de coordenadas N 8801816.16 m e E 749867.47 m, Datum SIRGAS 2000 com Meridiano Central -45, localizado a Rua Cinquenta e Oito, Bairro Conjunto Habitacional Raul Teixeira Braga, deste, segue confrontando com Rua Cinquenta e Oito, com os seguintes azimute plano e distância:112°05'34.86" e 11.42 m; até o vértice Pt1, de coordenadas N 8801811.86 m e E 749878.06 m; deste, segue confrontando com Lote 32, com os seguintes azimute plano e distância:201°10'8.45" e 16.51 m; até o vértice Pt2, de coordenadas N 8801796.47 m e E 749872.10 m; deste, segue confrontando com Lotes 66 e 67, com os seguintes azimute plano e distância:287°03'26.72" e 10.94 m; até o vértice Pt3, de coordenadas N 8801799.68 m e E 749861.64 m; deste, segue confrontando com Lote 30, com os</p>	31/2021
----	---	--	---------



PREFEITURA  
**XIQUE-XIQUE**  
TRABALHO SÉRIO, FUTURO CERTO.

SECRETARIA DA  
AÇÃO SOCIAL,  
TRABALHO E RENDA

32	<p><b>PREFEITURA MUNICIPAL DE XIQUE-XIQUE CNPJ Nº 13.880.257/0001-27 EDIFÍCIO JOSÉ PEREGRINO - PRAÇA DOM MÁXIMO, 384 - CENTRO, XIQUE-XIQUE - BA, 47400-000</b></p>	<p>seguintes azimute plano e distância:19°29'38.69" e 17.48 m; até o vértice Pt0, de coordenadas N 8801816.16 m e E 749867.47 m, encerrando esta descrição. Todas as coordenadas aqui descritas estão georreferenciadas ao Sistema Geodésico Brasileiro, e encontram-se representadas no sistema UTM, referenciadas ao Meridiano Central -45, tendo como DATUM SIRGAS 2000 .Todos os azimutes e distâncias, área e perímetro foram calculados no plano de projeção UTM.</p> <p><b>LOTE 32 (trinta e dois) do SETOR 02 (dois) da QUADRA 20 (vinte),</b> localizado no Bairro Conjunto Habitacional Raul Teixeira Braga, Xique- Xique/BA, com as seguintes descrição, caracterização e confrontações: Inicia-se a descrição deste perímetro no vértice Pt0, de coordenadas N 8801810.80 m e E 749877.65 m, Datum SIRGAS 2000 com Meridiano Central -45, localizado a Rua Cinquenta e Oito, Bairro Conjunto Habitacional Raul Teixeira Braga, deste, segue confrontando com Rua Cinquenta e Oito, com os seguintes azimute plano e distância:112°26'57.23" e 1.16 m; até o vértice Pt1, de coordenadas N 8801810.36 m e E 749878.72 m; deste, segue confrontando com Rua Cinquenta e Oito, com os seguintes azimute plano e distância:20°52'58.16" e 0.40 m; até o vértice Pt2, de coordenadas N 8801810.74 m e E 749878.86 m; deste, segue confrontando com Rua Cinquenta e Oito, com os seguintes azimute plano e distância:108°36'27.38" e 6.62 m; até o vértice Pt3, de coordenadas N 8801808.62 m e E 749885.14 m; deste, segue confrontando com Lote 33, com os seguintes azimute plano e distância:199°11'27.68" e 16.10 m; até o vértice Pt4, de coordenadas N 8801793.42</p>	
----	--	--	--



PREFEITURA  
**XIQUE-XIQUE**  
TRABALHO SÉRIO, FUTURO CERTO.

SECRETARIA DA  
AÇÃO SOCIAL,  
TRABALHO E RENDA

33	<p><b>PREFEITURA MUNICIPAL DE XIQUE-XIQUE</b> CNPJ Nº 13.880.257/0001-27 EDIFÍCIO JOSÉ PEREGRINO - PRAÇA DOM MÁXIMO, 384 - CENTRO, XIQUE-XIQUE - BA, 47400-000</p>	<p>m e E 749879.85 m; deste, segue confrontando com Lote 65, com os seguintes azimute plano e distância:291°27'19.53" e 8.33 m; até o vértice Pt5, de coordenadas N 8801796.47 m e E 749872.10 m; deste, segue confrontando com Lote 31, com os seguintes azimute plano e distância:21°10'33.84" e 15.37 m; até o vértice Pt0, de coordenadas N 8801810.80 m e E 749877.65 m, encerrando esta descrição. Todas as coordenadas aqui descritas estão georreferenciadas ao Sistema Geodésico Brasileiro, e encontram-se representadas no sistema UTM, referenciadas ao Meridiano Central -45, tendo como DATUM SIRGAS 2000 .Todos os azimutes e distâncias, área e perímetro foram calculados no plano de projeção UTM.</p> <p><b>LOTE 33 (trinta e três) do SETOR 02 (dois) da QUADRA 20 (vinte)</b>, localizado no Bairro Conjunto Habitacional Raul Teixeira Braga, Xique-Xique/BA, com as seguintes descrição, caracterização e confrontações: Inicia-se a descrição deste perímetro no vértice Pt0, de coordenadas N 8801808.58 m e E 749885.13 m, Datum SIRGAS 2000 com Meridiano Central -45, localizado a Rua Cinquenta e Oito, Bairro Conjunto Habitacional Raul Teixeira Braga, deste, segue confrontando com Rua Cinquenta e Oito, com os seguintes azimute plano e distância:109°31'46.09" e 10.62 m; até o vértice Pt1, de coordenadas N 8801805.03 m e E 749895.14 m; deste, segue confrontando com Lote 34, com os seguintes azimute plano e distância:198°53'10.49" e 16.20 m; até o vértice Pt2, de coordenadas N 8801789.71 m e E 749889.90 m; deste, segue confrontando com Lotes 63 e 64, com os seguintes azimute plano e distância:290°16'44.46" e 10.71 m; até o vértice Pt3, de coordenadas N 8801793.42 m e E 749879.85 m; deste, segue confrontando com Lote 32, com os seguintes azimute plano e distância:19°12'28.37" e 16.06 m; até o vértice Pt0, de coordenadas N 8801808.58 m e E 749885.13 m, encerrando esta descrição. Todas as coordenadas aqui descritas estão georreferenciadas ao</p>	33/2021
----	--	--	---------



PREFEITURA  
**XIQUE-XIQUE**  
TRABALHO SÉRIO, FUTURO CERTO.

SECRETARIA DA  
AÇÃO SOCIAL,  
TRABALHO E RENDA

34	<p><b>PREFEITURA MUNICIPAL DE XIQUE-XIQUE CNPJ Nº 13.880.257/0001-27 EDIFÍCIO JOSÉ PEREGRINO - PRAÇA DOM MÁXIMO, 384 - CENTRO, XIQUE-XIQUE - BA, 47400-000</b></p>	<p>Sistema Geodésico Brasileiro, e encontram-se representadas no sistema UTM, referenciadas ao Meridiano Central -45, tendo como DATUM SIRGAS 2000 .Todos os azimutes e distâncias, área e perímetro foram calculados no plano de projeção UTM.</p> <p><b>LOTE 34 (trinta e quatro) do SETOR 02 (dois) da QUADRA 20 (vinte)</b>, localizado no Bairro Conjunto Habitacional Raul Teixeira Braga, Xique-Xique/BA, com as seguintes descrição, caracterização e confrontações: Inicia-se a descrição deste perímetro no vértice Pt0, de coordenadas N 8801805.06 m e E 749895.15 m, Datum SIRGAS 2000 com Meridiano Central -45, localizado a Rua Cinquenta e Oito, Bairro Conjunto Habitacional Raul Teixeira Braga, deste, segue confrontando com Rua Cinquenta e Oito, com os seguintes azimute plano e distância:108°42'43.06" e 4.51 m; até o vértice Pt1, de coordenadas N 8801803.62 m e E 749899.43 m; deste, segue confrontando com Lote 35, com os seguintes azimute plano e distância:201°22'52.21" e 16.34 m; até o vértice Pt2, de coordenadas N 8801788.40 m e E 749893.47 m; deste, segue confrontando com Lotes 62 e 63, com os seguintes azimute plano e distância:290°07'5.50" e 3.80 m; até o vértice Pt3, de coordenadas N 8801789.71 m e E 749889.90 m; deste, segue confrontando com Lote 33, com os seguintes azimute plano e distância:18°53'24.41" e 16.23 m; até o vértice Pt0, de coordenadas N 8801805.06 m e E 749895.15 m, encerrando esta descrição. Todas as coordenadas aqui descritas estão georreferenciadas ao Sistema Geodésico Brasileiro, e encontram-se representadas no sistema UTM, referenciadas ao Meridiano Central</p>	34/2021
----	--	--	---------



PREFEITURA  
**XIQUE-XIQUE**  
TRABALHO SÉRIO, FUTURO CERTO.

SECRETARIA DA  
AÇÃO SOCIAL,  
TRABALHO E RENDA

35	<p><b>PREFEITURA MUNICIPAL DE XIQUE-XIQUE CNPJ Nº 13.880.257/0001-27 EDIFÍCIO JOSÉ PEREGRINO - PRAÇA DOM MÁXIMO, 384 - CENTRO, XIQUE-XIQUE - BA, 47400-000</b></p>	<p>-45, tendo como DATUM SIRGAS 2000 .Todos os azimutes e distâncias, área e perímetro foram calculados no plano de projeção UTM.</p> <p><b>LOTE 35 (trinta e cinco) do SETOR 02 (dois) da QUADRA 20 (vinte),</b> localizado no Bairro Conjunto Habitacional Raul Teixeira Braga, Xique-Xique/BA, com as seguintes descrição, caracterização e confrontações: Inicia-se a descrição deste perímetro no vértice Pt0, de coordenadas N 8801803.22 m e E 749899.28 m, Datum SIRGAS 2000 com Meridiano Central -45, localizado a Rua Cinquenta e Oito, Bairro Conjunto Habitacional Raul Teixeira Braga, deste, segue confrontando com Rua Cinquenta e Oito, com os seguintes azimuth plano e distância:109°54'13.76" e 3.97 m; até o vértice Pt1, de coordenadas N 8801801.87 m e E 749903.01 m; deste, segue confrontando com Lote 36, com os seguintes azimuth plano e distância:201°09'2.92" e 15.90 m; até o vértice Pt2, de coordenadas N 8801787.04 m e E 749897.27 m; deste, segue confrontando com Lote 62, com os seguintes azimuth plano e distância:289°44'43.06" e 4.03 m; até o vértice Pt3, de coordenadas N 8801788.40 m e E 749893.47 m; deste, segue confrontando com Lote 34, com os seguintes azimuth plano e distância:21°23'55.66" e 15.92 m; até o vértice Pt0, de coordenadas N 8801803.22 m e E 749899.28 m, encerrando esta descrição. Todas as coordenadas aqui descritas estão georreferenciadas ao Sistema Geodésico Brasileiro, e encontram-se representadas no sistema UTM, referenciadas ao Meridiano Central -45, tendo como DATUM SIRGAS 2000 .Todos os azimutes e distâncias, área e perímetro foram calculados no plano de</p>	35/2021
----	--	--	---------





PREFEITURA  
**XIQUE-XIQUE**  
TRABALHO SÉRIO, FUTURO CERTO.

SECRETARIA DA  
AÇÃO SOCIAL,  
TRABALHO E RENDA

36	<p><b>PREFEITURA MUNICIPAL DE XIQUE-XIQUE</b> <b>CNPJ Nº 13.880.257/0001-27 EDIFÍCIO JOSÉ</b> <b>PEREGRINO - PRAÇA DOM MÁXIMO, 384 -</b> <b>CENTRO, XIQUE-XIQUE - BA, 47400-000</b></p>	<p>projeção UTM.</p> <p><b>LOTE 36 (trinta e seis) do SETOR 02</b> <b>(dois) da QUADRA 20 (vinte),</b> localizado no Bairro Conjunto Habitacional Raul Teixeira Braga, Xique-Xique/BA, com as seguintes descrição, caracterização e confrontações: Inicia-se a descrição deste perímetro no vértice Pt0, de coordenadas N 8801801.87 m e E 749903.01 m, Datum SIRGAS 2000 com Meridiano Central -45, localizado a Rua Cinquenta e Oito, Bairro Conjunto Habitacional Raul Teixeira Braga, deste, segue confrontando com Rua Cinquenta e Oito, com os seguintes azimute plano e distância:108°20'31.19" e 8.22 m; até o vértice Pt1, de coordenadas N 8801799.28 m e E 749910.81 m; deste, segue confrontando com Lote 37, com os seguintes azimute plano e distância:201°16'22.58" e 20.01 m; até o vértice Pt2, de coordenadas N 8801780.64 m e E 749903.55 m; deste, segue confrontando com Lote 37, com os seguintes azimute plano e distância:295°32'57.89" e 0.98 m; até o vértice Pt3, de coordenadas N 8801781.06 m e E 749902.67 m; deste, segue confrontando com Lote 61, com os seguintes azimute plano e distância:202°06'55.62" e 16.66 m; até o vértice Pt4, de coordenadas N 8801765.63 m e E 749896.39 m; deste, segue confrontando com Rua Cinquenta e Nove, com os seguintes azimute plano e distância:293°32'29.27" e 6.90 m; até o vértice Pt5, de coordenadas N 8801768.38 m e E 749890.07 m; deste, segue confrontando com Lotes 62 e 35, com os seguintes azimute plano e distância:21°07'49.73" e 35.90 m; até o vértice Pt0, de coordenadas N 8801801.87 m e E 749903.01 m, encerrando esta descrição. Todas as coordenadas aqui</p>	36/2021
----	---	--	---------



PREFEITURA  
**XIQUE-XIQUE**  
TRABALHO SÉRIO, FUTURO CERTO.

SECRETARIA DA  
AÇÃO SOCIAL,  
TRABALHO E RENDA

37	<p><b>PREFEITURA MUNICIPAL DE XIQUE-XIQUE CNPJ Nº 13.880.257/0001-27 EDIFÍCIO JOSÉ PEREGRINO - PRAÇA DOM MÁXIMO, 384 - CENTRO, XIQUE-XIQUE - BA, 47400-000</b></p>	<p>descritas estão georreferenciadas ao Sistema Geodésico Brasileiro, e encontram-se representadas no sistema UTM, referenciadas ao Meridiano Central -45, tendo como DATUM SIRGAS 2000 .Todos os azimutes e distâncias, área e perímetro foram calculados no plano de projeção UTM.</p> <p><b>LOTE 37 (trinta e sete) do SETOR 02 (dois) da QUADRA 20 (vinte)</b>, localizado no Bairro Conjunto Habitacional Raul Teixeira Braga, Xique-Xique/BA, com as seguintes descrição, caracterização e confrontações: Inicia-se a descrição deste perímetro no vértice Pt0, de coordenadas N 8801799.46 m e E 749910.89 m, Datum SIRGAS 2000 com Meridiano Central -45, localizado a Rua Cinquenta e Oito, Bairro Conjunto Habitacional Raul Teixeira Braga, deste, segue confrontando com Rua Cinquenta e Oito, com os seguintes azimute plano e distância: 109°58'23.13" e 3.50 m; até o vértice Pt1, de coordenadas N 8801798.26 m e E 749914.18 m; deste, segue confrontando com Lote 38, com os seguintes azimute plano e distância: 200°42'21.44" e 20.53 m; até o vértice Pt2, de coordenadas N 8801779.05 m e E 749906.92 m; deste, segue confrontando com Lote 61, com os seguintes azimute plano e distância: 295°14'37.74" e 3.72 m; até o vértice Pt3, de coordenadas N 8801780.64 m e E 749903.55 m; deste, segue confrontando com Lote 36, com os seguintes azimute plano e distância: 21°16'56.14" e 20.20 m; até o vértice Pt0, de coordenadas N 8801799.46 m e E 749910.89 m, encerrando esta descrição. Todas as coordenadas aqui descritas estão georreferenciadas ao Sistema Geodésico Brasileiro, e encontram-se representadas no sistema UTM, referenciadas ao Meridiano Central -45, tendo como DATUM SIRGAS 2000 .Todos os azimutes e distâncias, área e perímetro foram calculados no plano de projeção UTM.</p>	37/2021
----	--	---	---------



PREFEITURA  
**XIQUE-XIQUE**  
TRABALHO SÉRIO, FUTURO CERTO.

SECRETARIA DA  
AÇÃO SOCIAL,  
TRABALHO E RENDA

38	<p><b>PREFEITURA MUNICIPAL DE XIQUE-XIQUE CNPJ Nº 13.880.257/0001-27 EDIFÍCIO JOSÉ PEREGRINO - PRAÇA DOM MÁXIMO, 384 - CENTRO, XIQUE-XIQUE - BA, 47400-000</b></p>	<p><b>LOTE 38 (trinta e oito) do SETOR 02 (dois) da QUADRA 20 (vinte)</b>, localizado no Bairro Conjunto Habitacional Raul Teixeira Braga, Xique-Xique/BA, com as seguintes descrição, caracterização e confrontações: Inicia-se a descrição deste perímetro no vértice Pt0, de coordenadas N 8801798.24 m e E 749914.18 m, Datum SIRGAS 2000 com Meridiano Central -45, localizado a Rua Cinquenta e Oito, Bairro Conjunto Habitacional Raul Teixeira Braga, deste, segue confrontando com Rua Cinquenta e Oito, com os seguintes azimuth plano e distância: 108°14'38.65" e 3.39 m; até o vértice Pt1, de coordenadas N 8801797.18 m e E 749917.39 m; deste, segue confrontando com Lote 39, com os seguintes azimuth plano e distância: 201°25'41.77" e 20.58 m; até o vértice Pt2, de coordenadas N 8801778.02 m e E 749909.87 m; deste, segue confrontando com Lote 61, com os seguintes azimuth plano e distância: 199°44'31.47" e 0.18 m; até o vértice Pt3, de coordenadas N 8801777.85 m e E 749909.81 m; deste, segue confrontando com Lote 61, com os seguintes azimuth plano e distância: 292°33'48.13" e 3.13 m; até o vértice Pt4, de coordenadas N 8801779.05 m e E 749906.92 m; deste, segue confrontando com Lote 37, com os seguintes azimuth plano e distância: 20°43'17.22" e 20.51 m; até o vértice Pt0, de coordenadas N 8801798.24 m e E 749914.18 m, encerrando esta descrição. Todas as coordenadas aqui descritas estão georreferenciadas ao Sistema Geodésico Brasileiro, e encontram-se representadas no sistema UTM, referenciadas ao Meridiano Central -45, tendo como DATUM SIRGAS 2000. Todos os azimuthes e distâncias, área e perímetro foram calculados no plano de projeção UTM.</p>	38/2021
----	--	--	---------



PREFEITURA  
**XIQUE-XIQUE**  
TRABALHO SÉRIO, FUTURO CERTO.

SECRETARIA DA  
AÇÃO SOCIAL,  
TRABALHO E RENDA

39	<p><b>PREFEITURA MUNICIPAL DE XIQUE-XIQUE CNPJ Nº 13.880.257/0001-27 EDIFÍCIO JOSÉ PEREGRINO - PRAÇA DOM MÁXIMO, 384 - CENTRO, XIQUE-XIQUE - BA, 47400-000</b></p>	<p><b>LOTE 39 (trinta e nove) do SETOR 02 (dois) da QUADRA 20 (vinte)</b>, localizado no Bairro Conjunto Habitacional Raul Teixeira Braga, Xique-Xique/BA, com as seguintes descrição, caracterização e confrontações: Inicia-se a descrição deste perímetro no vértice Pt0, de coordenadas N 8801797.16 m e E 749917.39 m, Datum SIRGAS 2000 com Meridiano Central -45, localizado a Rua Cinquenta e Oito, Bairro Conjunto Habitacional Raul Teixeira Braga, deste, segue confrontando com Rua Cinquenta e Oito, com os seguintes azimute plano e distância:112°05'44.70" e 5.68 m; até o vértice Pt1, de coordenadas N 8801795.02 m e E 749922.65 m; deste, segue confrontando com Lotes 40 e 59, com os seguintes azimute plano e distância:199°33'26.24" e 20.33 m; até o vértice Pt2, de coordenadas N 8801775.86 m e E 749915.85 m; deste, segue confrontando com Lote 60, com os seguintes azimute plano e distância:289°49'52.96" e 6.35 m; até o vértice Pt3, de coordenadas N 8801778.02 m e E 749909.87 m; deste, segue confrontando com Lote 38, com os seguintes azimute plano e distância:21°25'51.12" e 20.56 m; até o vértice Pt0, de coordenadas N 8801797.16 m e E 749917.39 m, encerrando esta descrição. Todas as coordenadas aqui descritas estão georreferenciadas ao Sistema Geodésico Brasileiro, e encontram-se representadas no sistema UTM, referenciadas ao Meridiano Central -45, tendo como DATUM SIRGAS 2000 .Todos os azimutes e distâncias, área e perímetro foram calculados no plano de projeção UTM.</p>	39/2021
----	--	--	---------



PREFEITURA  
**XIQUE-XIQUE**  
TRABALHO SÉRIO, FUTURO CERTO.

SECRETARIA DA  
AÇÃO SOCIAL,  
TRABALHO E RENDA

40	<p><b>PREFEITURA MUNICIPAL DE XIQUE-XIQUE</b> <b>CNPJ Nº 13.880.257/0001-27 EDIFÍCIO JOSÉ</b> <b>PEREGRINO - PRAÇA DOM MÁXIMO, 384 -</b> <b>CENTRO, XIQUE-XIQUE - BA, 47400-000</b></p>	<p><b>LOTE 40 (quarenta) do SETOR 02</b> <b>(dois) da QUADRA 20 (vinte),</b> localizado no Bairro Conjunto Habitacional Raul Teixeira Braga, Xique-Xique/BA, com as seguintes descrição, caracterização e confrontações: Inicia-se a descrição deste perímetro no vértice Pt0, de coordenadas N 8801795.02 m e E 749922.65 m, Datum SIRGAS 2000 com Meridiano Central -45, localizado a Rua Cinquenta e Oito, Bairro Conjunto Habitacional Raul Teixeira Braga, deste, segue confrontando com Rua Cinquenta e Oito, com os seguintes azimute plano e distância:115°15'11.91" e 6.90 m; até o vértice Pt1, de coordenadas N 8801792.08 m e E 749928.89 m; deste, segue confrontando com Lote 41, com os seguintes azimute plano e distância:201°56'34.30" e 16.47 m; até o vértice Pt2, de coordenadas N 8801776.79 m e E 749922.74 m; deste, segue confrontando com Lote 59, com os seguintes azimute plano e distância:291°01'19.00" e 6.18 m; até o vértice Pt3, de coordenadas N 8801779.01 m e E 749916.97 m; deste, segue confrontando com Lote 39, com os seguintes azimute plano e distância:19°32'16.94" e 16.99 m; até o vértice Pt0, de coordenadas N 8801795.02 m e E 749922.65 m, encerrando esta descrição. Todas as coordenadas aqui descritas estão georreferenciadas ao Sistema Geodésico Brasileiro, e encontram-se representadas no sistema UTM, referenciadas ao Meridiano Central -45, tendo como DATUM SIRGAS 2000 .Todos os azimutes e distâncias, área e perímetro foram calculados no plano de projeção UTM.</p>	40/2021
	<p><b>PREFEITURA MUNICIPAL DE XIQUE-XIQUE</b></p>	<p><b>LOTE 41 (quarenta e um) do SETOR</b> <b>02 (dois) da QUADRA 20 (vinte),</b></p>	41/2021





PREFEITURA  
**XIQUE-XIQUE**  
TRABALHO SÉRIO, FUTURO CERTO.

SECRETARIA DA  
AÇÃO SOCIAL,  
TRABALHO E RENDA

<p>42</p>	<p><b>PREFEITURA MUNICIPAL DE XIQUE-XIQUE</b> CNPJ Nº 13.880.257/0001-27 EDIFÍCIO JOSÉ PEREGRINO - PRAÇA DOM MÁXIMO, 384 - CENTRO, XIQUE-XIQUE - BA, 47400-000</p>	<p>Inicia-se a descrição deste perímetro no vértice Pt0, de coordenadas N 8801789.82 m e E 749934.46 m, Datum SIRGAS 2000 com Meridiano Central -45, localizado a Rua Cinquenta e Oito, Bairro Conjunto Habitacional Raul Teixeira Braga, deste, segue confrontando com Rua Cinquenta e Oito, com os seguintes azimute plano e distância:110°33'12.50" e 10.47 m; até o vértice Pt1, de coordenadas N 8801786.15 m e E 749944.27 m; deste, segue confrontando com Lote 43, com os seguintes azimute plano e distância:201°06'0.82" e 10.79 m; até o vértice Pt2, de coordenadas N 8801776.08 m e E 749940.38 m; deste, segue confrontando com Lote 43, com os seguintes azimute plano e distância:296°59'42.86" e 1.27 m; até o vértice Pt3, de coordenadas N 8801776.65 m e E 749939.25 m; deste, segue confrontando com Lote 43, com os seguintes azimute plano e distância:210°05'33.95" e 6.15 m; até o vértice Pt4, de coordenadas N 8801771.33 m e E 749936.17 m; deste, segue confrontando com Lotes 57 e 58, com os seguintes azimute plano e distância:292°26'6.91" e 8.74 m; até o vértice Pt5, de coordenadas N 8801774.67 m e E 749928.09 m; deste, segue confrontando com Lote 41, com os seguintes azimute plano e distância:22°48'9.70" e 16.44 m; até o vértice Pt0, de coordenadas N 8801789.82 m e E 749934.46 m, encerrando esta descrição. Todas as coordenadas aqui descritas estão georreferenciadas ao Sistema Geodésico Brasileiro, e encontram-se representadas no sistema UTM, referenciadas ao Meridiano Central -45, tendo como DATUM SIRGAS 2000 .Todos os azimutes e distâncias, área e perímetro foram calculados no plano de projeção UTM.</p>	<p>43/2021</p>
-----------	--	--	----------------



PREFEITURA  
**XIQUE-XIQUE**  
TRABALHO SÉRIO, FUTURO CERTO.

SECRETARIA DA  
AÇÃO SOCIAL,  
TRABALHO E RENDA

43	<p><b>PREFEITURA MUNICIPAL DE XIQUE-XIQUE</b> <b>CNPJ Nº 13.880.257/0001-27 EDIFÍCIO JOSÉ</b> <b>PEREGRINO - PRAÇA DOM MÁXIMO, 384 -</b> <b>CENTRO, XIQUE-XIQUE - BA, 47400-000</b></p>	<p>E 749944.27 m, Datum SIRGAS 2000 com Meridiano Central -45, localizado a Rua Cinquenta e Oito, Bairro Conjunto Habitacional Raul Teixeira Braga, deste, segue confrontando com Rua Cinquenta e Oito, com os seguintes azimute plano e distância: 108°56'35.17" e 12.69 m; até o vértice Pt1, de coordenadas N 8801782.02 m e E 749956.28 m; deste, segue confrontando com Lote 44, com os seguintes azimute plano e distância: 210°10'26.90" e 1.18 m; até o vértice Pt2, de coordenadas N 8801781.00 m e E 749955.69 m; deste, segue confrontando com Lote 44, com os seguintes azimute plano e distância: 211°15'48.97" e 18.52 m; até o vértice Pt3, de coordenadas N 8801765.17 m e E 749946.07 m; deste, segue confrontando com Lote 56, com os seguintes azimute plano e distância: 301°53'35.00" e 11.66 m; até o vértice Pt4, de coordenadas N 8801771.33 m e E 749936.17 m; deste, segue confrontando com Lote 42, com os seguintes azimute plano e distância: 30°05'19.49" e 6.15 m; até o vértice Pt5, de coordenadas N 8801776.65 m e E 749939.25 m; deste, segue confrontando com Lote 42, com os seguintes azimute plano e distância: 116°59'43.37" e 1.27 m; até o vértice Pt6, de coordenadas N 8801776.07 m e E 749940.38 m; deste, segue confrontando com Lote 42, com os seguintes azimute plano e distância: 21°07'43.84" e 10.79 m; até o vértice Pt0, de coordenadas N 8801786.14 m e E 749944.27 m, encerrando esta descrição. Todas as coordenadas aqui descritas estão georreferenciadas ao Sistema Geodésico Brasileiro, e encontram-se representadas no sistema UTM, referenciadas ao Meridiano Central -45, tendo como DATUM SIRGAS 2000. Todos os azimutes e distâncias, área e perímetro foram calculados no plano de projeção UTM.</p> <p><b>LOTE 44 (quarenta e quatro) do SETOR 02 (dois) da QUADRA 20 (vinte)</b>, localizado no Bairro Conjunto Habitacional Raul Teixeira Braga, Xique-Xique/BA, com as seguintes descrição, caracterização e confrontações: Inicia-se a descrição deste perímetro no vértice Pt0, de coordenadas N 8801780.81 m e E 749955.58 m, Datum SIRGAS 2000 com Meridiano Central -45, localizado a Rua Cinquenta e Oito, Bairro</p>	44/2021
----	---	---	---------





PREFEITURA  
**XIQUE-XIQUE**  
TRABALHO SÉRIO, FUTURO CERTO.

SECRETARIA DA  
AÇÃO SOCIAL,  
TRABALHO E RENDA

44	<p><b>PREFEITURA MUNICIPAL DE XIQUE-XIQUE</b> CNPJ Nº 13.880.257/0001-27 EDIFÍCIO JOSÉ PEREGRINO - PRAÇA DOM MÁXIMO, 384 - CENTRO, XIQUE-XIQUE - BA, 47400-000</p>	<p>Conjunto Habitacional Raul Teixeira Braga, deste, segue confrontando com Rua Cinquenta e Oito, com os seguintes azimute plano e distância: 116°23'34.13" e 8.40 m; até o vértice Pt1, de coordenadas N 8801777.08 m e E 749963.11 m; deste, segue confrontando com Lotes 45 e 54, com os seguintes azimute plano e distância: 211°47'27.47" e 18.49 m; até o vértice Pt2, de coordenadas N 8801761.37 m e E 749953.37 m; deste, segue confrontando com Lote 55, com os seguintes azimute plano e distância: 297°30'25.83" e 8.23 m; até o vértice Pt3, de coordenadas N 8801765.17 m e E 749946.07 m; deste, segue confrontando com Lote 43, com os seguintes azimute plano e distância: 31°17'9.47" e 18.31 m; até o vértice Pt0, de coordenadas N 8801780.81 m e E 749955.58 m, encerrando esta descrição. Todas as coordenadas aqui descritas estão georreferenciadas ao Sistema Geodésico Brasileiro, e encontram-se representadas no sistema UTM, referenciadas ao Meridiano Central -45, tendo como DATUM SIRGAS 2000. Todos os azimutes e distâncias, área e perímetro foram calculados no plano de projeção UTM.</p> <p><b>LOTE 45 (quarenta e cinco) do SETOR 02 (dois) da QUADRA 20 (vinte)</b>, localizado no Bairro Conjunto Habitacional Raul Teixeira Braga, Xique-Xique/BA, com as seguintes descrição, caracterização e confrontações: Inicia-se a descrição deste perímetro no vértice Pt0, de coordenadas N 8801777.74 m e E 749963.54 m, Datum SIRGAS 2000</p>	45/2021
----	--	--	---------



PREFEITURA  
**XIQUE-XIQUE**  
TRABALHO SÉRIO, FUTURO CERTO.

SECRETARIA DA  
AÇÃO SOCIAL,  
TRABALHO E RENDA

45	<p><b>PREFEITURA MUNICIPAL DE XIQUE-XIQUE</b> CNPJ Nº 13.880.257/0001-27 EDIFÍCIO JOSÉ PEREGRINO - PRAÇA DOM MÁXIMO, 384 - CENTRO, XIQUE-XIQUE - BA, 47400-000</p>	<p>com Meridiano Central -45, localizado a Rua Cinquenta e Oito, Bairro Conjunto Habitacional Raul Teixeira Braga, deste, segue confrontando com Rua Cinquenta e Oito, com os seguintes azimute plano e distância: 106°42'48.65" e 7.58 m; até o vértice Pt1, de coordenadas N 8801775.56 m e E 749970.80 m; deste, segue confrontando com Lote 46, com os seguintes azimute plano e distância: 212°20'15.89" e 17.29 m; até o vértice Pt2, de coordenadas N 8801760.95 m e E 749961.56 m; deste, segue confrontando com Lotes 53 e 54, com os seguintes azimute plano e distância: 299°33'38.83" e 7.18 m; até o vértice Pt3, de coordenadas N 8801764.49 m e E 749955.31 m; deste, segue confrontando com Lote 44, com os seguintes azimute plano e distância: 31°50'57.87" e 15.59 m; até o vértice Pt0, de coordenadas N 8801777.74 m e E 749963.54 m, encerrando esta descrição. Todas as coordenadas aqui descritas estão georreferenciadas ao Sistema Geodésico Brasileiro, e encontram-se representadas no sistema UTM, referenciadas ao Meridiano Central -45, tendo como DATUM SIRGAS 2000. Todos os azimutes e distâncias, área e perímetro foram calculados no plano de projeção UTM.</p> <p><b>LOTE 46 (quarenta e seis) do SETOR 02 (dois) da QUADRA 20 (vinte)</b>, localizado no Bairro Conjunto Habitacional Raul Teixeira Braga, Xique-Xique/BA, com as seguintes descrição, caracterização e confrontações: Inicia-se a descrição deste perímetro no vértice Pt0, de coordenadas N 8801776.15 m e E 749971.20 m, Datum SIRGAS 2000 com Meridiano Central -45, localizado a Rua Cinquenta e Oito, Bairro Conjunto Habitacional Raul Teixeira Braga, deste, segue confrontando com Rua Cinquenta e</p>	46/2021
----	--	---	---------



PREFEITURA  
**XIQUE-XIQUE**  
TRABALHO SÉRIO, FUTURO CERTO.

SECRETARIA DA  
**AÇÃO SOCIAL,  
TRABALHO E RENDA**

46	<p><b>PREFEITURA MUNICIPAL DE XIQUE-XIQUE CNPJ Nº 13.880.257/0001-27 EDIFÍCIO JOSÉ PEREGRINO - PRAÇA DOM MÁXIMO, 384 - CENTRO, XIQUE-XIQUE - BA, 47400-000</b></p>	<p>Oito, com os seguintes azimute plano e distância:111°07'28.55" e 7.47 m; até o vértice Pt1, de coordenadas N 8801773.45 m e E 749978.16 m; deste, segue confrontando com Lotes 47 e 51, com os seguintes azimute plano e distância:210°48'29.71" e 18.91 m; até o vértice Pt2, de coordenadas N 8801757.22 m e E 749968.48 m; deste, segue confrontando com Lote 52, com os seguintes azimute plano e distância:297°00'31.04" e 3.96 m; até o vértice Pt3, de coordenadas N 8801759.01 m e E 749964.96 m; deste, segue confrontando com Lote 53, com os seguintes azimute plano e distância:299°35'34.56" e 3.90 m; até o vértice Pt4, de coordenadas N 8801760.94 m e E 749961.56 m; deste, segue confrontando com Lote 45, com os seguintes azimute plano e distância:32°20'57.44" e 18,00 m; até o vértice Pt0, de coordenadas N 8801776.15 m e E 749971.20 m, encerrando esta descrição. Todas as coordenadas aqui descritas estão georreferenciadas ao Sistema Geodésico Brasileiro, encontram-se representadas no sistema UTM, referenciadas ao Meridiano Central -45, tendo como DATUM SIRGAS 2000 .Todos os azimutes e distâncias, área e perímetro foram calculados no plano de projeção UTM.</p> <p><b>LOTE 47 (quarenta e sete) do SETOR 02 (dois) da QUADRA 20 (vinte)</b>, localizado no Bairro Conjunto Habitacional Raul Teixeira Braga, Xique-Xique/BA, com as seguintes descrição, caracterização e confrontações: Inicia-se a descrição deste perímetro no vértice Pt0, de coordenadas N 8801773.64 m e E 749978.29 m, Datum SIRGAS 2000 com Meridiano Central -45, localizado a Rua Cinquenta e Oito, Bairro Conjunto Habitacional Raul Teixeira Braga, deste, segue confrontando com</p>	47/2021
----	--	---	---------



PREFEITURA  
**XIQUE-XIQUE**  
TRABALHO SÉRIO, FUTURO CERTO.

SECRETARIA DA  
AÇÃO SOCIAL,  
TRABALHO E RENDA

47	<p><b>PREFEITURA MUNICIPAL DE XIQUE-XIQUE</b> <b>CNPJ Nº 13.880.257/0001-27 EDIFÍCIO JOSÉ PEREGRINO - PRAÇA DOM MÁXIMO, 384 - CENTRO, XIQUE-XIQUE - BA, 47400-000</b></p>	<p>Rua Cinquenta e Oito, com os seguintes azimute plano e distância:107°14'21.98" e 5.79 m; até o vértice Pt1, de coordenadas N 8801771.93 m e E 749983.82 m; deste, segue confrontando com Lote 48, com os seguintes azimute plano e distância:207°22'45.40" e 18.93 m; até o vértice Pt2, de coordenadas N 8801755.12 m e E 749975.11 m; deste, segue confrontando com Lotes 49 e 51, com os seguintes azimute plano e distância:301°43'9.49" e 6.76 m; até o vértice Pt3, de coordenadas N 8801758.67 m e E 749969.36 m; deste, segue confrontando com Lote 46, com os seguintes azimute plano e distância:30°49'15.75" e 17.43 m; até o vértice Pt0, de coordenadas N 8801773.64 m e E 749978.29 m, encerrando esta descrição. Todas as coordenadas aqui descritas estão georreferenciadas ao Sistema Geodésico Brasileiro, e encontram-se representadas no sistema UTM, referenciadas ao Meridiano Central - 45, tendo como DATUM SIRGAS 2000 .Todos os azimutes e distâncias, área e perímetro foram calculados no plano de projeção UTM.</p> <p><b>LOTE 48 (quarenta e oito) do SETOR 02 (dois) da QUADRA 20 (vinte)</b>, localizado no Bairro Conjunto Habitacional Raul Teixeira Braga, Xique-Xique/BA, com as seguintes descrição, caracterização e confrontações: Inicia-se a descrição deste perímetro no vértice Pt0, de coordenadas N 8801772.03 m e E 749983.87 m, Datum SIRGAS 2000 com Meridiano Central -45, localizado a Rua Cinquenta e Oito, Bairro Conjunto Habitacional Raul Teixeira Braga, deste, segue confrontando com Rua Cinquenta e Oito, com os seguintes azimute plano e distância:113°20'52.85" e 6.48 m; até o vértice Pt1, de coordenadas N 8801769.46 m e E 749989.82 m; deste, segue confrontando com Transversal 06, com os seguintes azimute plano e distância:207°43'3.19" e 19.98 m; até o vértice Pt2, de coordenadas N 8801751.78 m</p>	48/2021
----	---	--	---------



PREFEITURA  
**XIQUE-XIQUE**  
TRABALHO SÉRIO, FUTURO CERTO.

SECRETARIA DA  
AÇÃO SOCIAL,  
TRABALHO E RENDA

48	<p><b>PREFEITURA MUNICIPAL DE XIQUE-XIQUE</b> CNPJ Nº 13.880.257/0001-27 EDIFÍCIO JOSÉ PEREGRINO - PRAÇA DOM MÁXIMO, 384 - CENTRO, XIQUE-XIQUE - BA, 47400-000</p>	<p>e E 749980.53 m; deste, segue confrontando com Lote 49, com os seguintes azimute plano e distância:301°37'11.61" e 6.36 m; até o vértice Pt3, de coordenadas N 8801755.12 m e E 749975.11 m; deste, segue confrontando com Lote 47, com os seguintes azimute plano e distância:27°22'36.84" e 19.05 m; até o vértice Pt0, de coordenadas N 8801772.03 m e E 749983.87 m, encerrando esta descrição. Todas as coordenadas aqui descritas estão georreferenciadas ao Sistema Geodésico Brasileiro, e encontram-se representadas no sistema UTM, referenciadas ao Meridiano Central -45, tendo como DATUM SIRGAS 2000 .Todos os azimutes e distâncias, área e perímetro foram calculados no plano de projeção UTM.</p> <p><b>LOTE 49 (quarenta e nove) do SETOR 02 (dois) da QUADRA 20 (vinte)</b>, localizado no Bairro Conjunto Habitacional Raul Teixeira Braga, Xique-Xique/BA, com as seguintes descrição, caracterização e confrontações: Inicia-se a descrição deste perímetro no vértice Pt0, de coordenadas N 8801756.59 m e E 749972.69 m, Datum SIRGAS 2000 com Meridiano Central -45, localizado a Rua Cinquenta e Oito, Bairro Conjunto Habitacional Raul Teixeira Braga, deste, segue confrontando com Lotes 47 e 48, com os seguintes azimute plano e distância:121°34'48.85" e 9.20 m; até o vértice Pt1, de coordenadas N 8801751.78 m e E 749980.53 m; deste, segue confrontando com Transversal 06, com os seguintes azimute plano e distância:212°31'7.43" e 6.12 m; até o vértice Pt2, de coordenadas N 8801746.61 m e E 749977.24 m; deste, segue confrontando com Lote 50, com os seguintes azimute plano</p>	49/2021
----	--	--	---------



PREFEITURA  
**XIQUE-XIQUE**  
TRABALHO SÉRIO, FUTURO CERTO.

SECRETARIA DA  
AÇÃO SOCIAL,  
TRABALHO E RENDA

49	<p><b>PREFEITURA MUNICIPAL DE XIQUE-XIQUE CNPJ Nº 13.880.257/0001-27 EDIFÍCIO JOSÉ PEREGRINO - PRAÇA DOM MÁXIMO, 384 - CENTRO, XIQUE-XIQUE - BA, 47400-000</b></p>	<p>e distância:301°53'11.65" e 8.96 m; até o vértice Pt3, de coordenadas N 8801751.35 m e E 749969.63 m; deste, segue confrontando com Lote 51, com os seguintes azimute plano e distância:30°17'34.83" e 6.08 m; até o vértice Pt0, de coordenadas N 8801756.59 m e E 749972.69 m, encerrando esta descrição. Todas as coordenadas aqui descritas estão georreferenciadas ao Sistema Geodésico Brasileiro, e encontram-se representadas no sistema UTM, referenciadas ao Meridiano Central -45, tendo como DATUM SIRGAS 2000 .Todos os azimutes e distâncias, área e perímetro foram calculados no plano de projeção UTM.</p>	50/2021
50		<p><b>LOTE 50 (cinquenta) do SETOR 02 (dois) da QUADRA 20 (vinte)</b>, localizado no Bairro Conjunto Habitacional Raul Teixeira Braga, Xique-Xique/BA, com as seguintes descrição, caracterização e confrontações: Inicia-se a descrição deste perímetro no vértice Pt0, de coordenadas N 8801751.34 m e E 749969.63 m, Datum SIRGAS 2000 com Meridiano Central -45, localizado a Rua Cinquenta e Nove, Bairro Conjunto Habitacional Raul Teixeira Braga, deste, segue confrontando com Lote 49, com os seguintes azimute plano e distância:121°54'16.36" e 9.65 m; até o vértice Pt1, de coordenadas N 8801746.24 m e E 749977.82 m; deste, segue confrontando com Transversal 06, com os seguintes azimute plano e distância:211°03'6.32" e 7.83 m; até o vértice Pt2, de coordenadas N 8801739.54 m e E 749973.78 m; deste, segue confrontando com Transversal 06, com os seguintes azimute plano e distância:302°57'56.04" e 2.08 m; até o</p>	



PREFEITURA  
**XIQUE-XIQUE**  
TRABALHO SÉRIO, FUTURO CERTO.

SECRETARIA DA  
AÇÃO SOCIAL,  
TRABALHO E RENDA

51	<p><b>PREFEITURA MUNICIPAL DE XIQUE-XIQUE</b> <b>CNPJ Nº 13.880.257/0001-27 EDIFÍCIO JOSÉ PEREGRINO - PRAÇA DOM MÁXIMO, 384 - CENTRO, XIQUE-XIQUE - BA, 47400-000</b></p>	<p>vértice Pt3, de coordenadas N 8801740.67 m e E 749972.04 m; deste, segue confrontando com Transversal 06, com os seguintes azimute plano e distância:213°51'14.54" e 3.62 m; até o vértice Pt4, de coordenadas N 8801737.66 m e E 749970.02 m; deste, segue confrontando com Rua Cinquenta e Nove, com os seguintes azimute plano e distância:251°59'40.19" e 0.57 m; até o vértice Pt5, de coordenadas N 8801737.49 m e E 749969.48 m; deste, segue confrontando com Rua Cinquenta e Nove, com os seguintes azimute plano e distância:295°40'34.30" e 6.88 m; até o vértice Pt6, de coordenadas N 8801740.47 m e E 749963.27 m; deste, segue confrontando com Lote 51, com os seguintes azimute plano e distância:30°17'5.09" e 12.59 m; até o vértice Pt0, de coordenadas N 8801751.34 m e E 749969.63 m, encerrando esta descrição. Todas as coordenadas aqui descritas estão georreferenciadas ao Sistema Geodésico Brasileiro, e encontram-se representadas no sistema UTM, referenciadas ao Meridiano Central -45, tendo como DATUM SIRGAS 2000 .Todos os azimutes e distâncias, área e perímetro foram calculados no plano de projeção UTM.</p> <p><b>LOTE 51 (cinquenta e um) do SETOR 02 (dois) da QUADRA 20 (vinte)</b>, localizado no Bairro Conjunto Habitacional Raul Teixeira Braga, Xique-Xique/BA, com as seguintes descrição, caracterização e confrontações: Inicia-se a descrição deste perímetro no vértice Pt0, de coordenadas N 8801758.66 m e E 749969.35 m, Datum SIRGAS 2000 com Meridiano Central -45, localizado a Rua Cinquenta e Nove, Bairro Conjunto Habitacional Raul Teixeira Braga, deste, segue confrontando com Lote 47, com os seguintes azimute plano e distância:121°45'48.53" e 3.92 m; até o vértice Pt1, de coordenadas N 8801756.60 m e E 749972.69 m; deste, segue confrontando com Lotes 49 e 50, com os seguintes azimute plano e distância:210°16'46.10" e 18.70 m; até o vértice Pt2, de coordenadas N 8801740.45 m e E 749963.26 m; deste, segue confrontando com Rua Cinquenta e Nove, com os seguintes azimute plano e distância:292°06'56.16" e 3.96 m; até o vértice Pt3, de coordenadas N 8801741.94 m e E 749959.59 m; deste, segue confrontando com Lote 52, com os seguintes</p>	51/2021
----	---	--	---------



PREFEITURA  
**XIQUE-XIQUE**  
TRABALHO SÉRIO, FUTURO CERTO.

SECRETARIA DA  
AÇÃO SOCIAL,  
TRABALHO E RENDA

52	<p><b>PREFEITURA MUNICIPAL DE XIQUE-XIQUE CNPJ Nº 13.880.257/0001-27 EDIFÍCIO JOSÉ PEREGRINO - PRAÇA DOM MÁXIMO, 384 - CENTRO, XIQUE-XIQUE - BA, 47400-000</b></p>	<p>azimute plano e distância:24°35'2.53" e 3.58 m; até o vértice Pt4, de coordenadas N 8801745.20 m e E 749961.08 m; deste, segue confrontando com Lote 52, com os seguintes azimute plano e distância:109°14'21.81" e 0.42 m; até o vértice Pt5, de coordenadas N 8801745.06 m e E 749961.48 m; deste, segue confrontando com Lote 52, com os seguintes azimute plano e distância:29°57'36.17" e 14.03 m; até o vértice Pt6, de coordenadas N 8801757.21 m e E 749968.48 m; deste, segue confrontando com Lote 46, com os seguintes azimute plano e distância:30°56'20.00" e 1.69 m; até o vértice Pt0, de coordenadas N 8801758.66 m e E 749969.35 m, encerrando esta descrição. Todas as coordenadas aqui descritas estão georreferenciadas ao Sistema Geodésico Brasileiro, e encontram-se representadas no sistema UTM, referenciadas ao Meridiano Central -45, tendo como DATUM SIRGAS 2000 .Todos os azimutes e distâncias, área e perímetro foram calculados no plano de projeção UTM.</p> <p><b>LOTE 52 (cinquenta e dois) do SETOR 02 (dois) da QUADRA 20 (vinte), localizado no Bairro Conjunto Habitacional Raul Teixeira Braga, Xique-Xique/BA, com as seguintes descrição, caracterização e confrontações: Inicia-se a descrição deste perímetro no vértice Pt0, de coordenadas N 8801758.93 m e E 749965.10 m, Datum SIRGAS 2000 com Meridiano Central -45, localizado a Rua Cinquenta e Nove, Bairro Conjunto Habitacional Raul Teixeira Braga, deste, segue confrontando com Lote 46, com os seguintes azimute plano e distância:116°53'52.00" e 3.79 m; até o vértice Pt1, de coordenadas N 8801757.21 m e E 749968.48 m; deste, segue confrontando com Lote 51, com os seguintes azimute plano e distância:209°58'16.91" e 14.02 m; até o vértice Pt2, de coordenadas N 8801745.07 m e E 749961.48 m; deste, segue confrontando com Lote 51, com os seguintes azimute plano e distância:288°41'44.15" e 0.42 m; até o vértice Pt3, de coordenadas N 8801745.21 m e E 749961.08 m; deste, segue confrontando com Lote 51, com os seguintes azimute plano e distância:204°35'59.71" e 3.55 m; até o vértice Pt4, de coordenadas N 8801741.98 m e</b></p>	52/2021
----	--	---	---------





PREFEITURA  
**XIQUE-XIQUE**  
TRABALHO SÉRIO, FUTURO CERTO.

SECRETARIA DA  
AÇÃO SOCIAL,  
TRABALHO E RENDA

53	<p><b>PREFEITURA MUNICIPAL DE XIQUE-XIQUE CNPJ Nº 13.880.257/0001-27 EDIFÍCIO JOSÉ PEREGRINO - PRAÇA DOM MÁXIMO, 384 - CENTRO, XIQUE-XIQUE - BA, 47400-000</b></p>	<p>E 749959.60 m; deste, segue confrontando com Rua Cinquenta e Nove, com os seguintes azimute plano e distância:294°15'12.48" e 3.62 m; até o vértice Pt5, de coordenadas N 8801743.47 m e E 749956.30 m; deste, segue confrontando com Lote 53, com os seguintes azimute plano e distância:29°39'9.77" e 17.79 m; até o vértice Pt0, de coordenadas N 8801758.93 m e E 749965.10 m, encerrando esta descrição. Todas as coordenadas aqui descritas estão georreferenciadas ao Sistema Geodésico Brasileiro, e encontram-se representadas no sistema UTM, referenciadas ao Meridiano Central -45, tendo como DATUM SIRGAS 2000 .Todos os azimutes e distâncias, área e perímetro foram calculados no plano de projeção UTM.</p> <p><b>LOTE 53 (cinquenta e dois) do SETOR 02 (dois) da QUADRA 20 (vinte),</b> localizado no Bairro Conjunto Habitacional Raul Teixeira Braga, Xique-Xique/BA, com as seguintes descrição, caracterização e confrontações: Inicia-se a descrição deste perímetro no vértice Pt0, de coordenadas N 8801761.19 m e E 749961.12 m, Datum SIRGAS 2000 com Meridiano Central -45, localizado a Rua Cinquenta e Nove, Bairro Conjunto Habitacional Raul Teixeira Braga, deste, segue confrontando com Lotes 45 e 46, com os seguintes azimute plano e distância:119°36'12.51" e 4.57 m; até o vértice Pt1, de coordenadas N 8801758.93 m e E 749965.09 m; deste, segue confrontando com Lote 52, com os seguintes azimute plano e distância:209°38'41.48" e 17.79 m; até o vértice Pt2, de coordenadas N 8801743.47 m e E 749956.29 m; deste, segue confrontando com Rua Cinquenta e Nove, com os seguintes azimute plano e distância:287°29'11.39" e 5.06 m; até o vértice Pt3, de coordenadas N 8801744.99</p>	53/2021
----	--	--	---------



PREFEITURA  
**XIQUE-XIQUE**  
TRABALHO SÉRIO, FUTURO CERTO.

SECRETARIA DA  
AÇÃO SOCIAL,  
TRABALHO E RENDA

54	<p><b>PREFEITURA MUNICIPAL DE XIQUE-XIQUE CNPJ Nº 13.880.257/0001-27 EDIFÍCIO JOSÉ PEREGRINO - PRAÇA DOM MÁXIMO, 384 - CENTRO, XIQUE-XIQUE - BA, 47400-000</b></p>	<p>m e E 749951.46 m; deste, segue confrontando com Lote 54, com os seguintes azimute plano e distância:30°48'17.71" e 18.85 m; até o vértice Pt0, de coordenadas N 8801761.19 m e E 749961.12 m, encerrando esta descrição. Todas as coordenadas aqui descritas estão georreferenciadas ao Sistema Geodésico Brasileiro, e encontram-se representadas no sistema UTM, referenciadas ao Meridiano Central -45, tendo como DATUM SIRGAS 2000 .Todos os azimutes e distâncias, área e perímetro foram calculados no plano de projeção UTM.</p> <p><b>LOTE 54 (cinquenta e quatro) do SETOR 02 (dois) da QUADRA 20 (vinte)</b>, localizado no Bairro Conjunto Habitacional Raul Teixeira Braga, Xique-Xique/BA, com as seguintes descrição, caracterização e confrontações: Inicia-se a descrição deste perímetro no vértice Pt0, de coordenadas N 8801764.49 m e E 749955.31 m, Datum SIRGAS 2000 com Meridiano Central -45, localizado a Rua Cinquenta e Nove, Bairro Conjunto Habitacional Raul Teixeira Braga, deste, segue confrontando com Lote 45, com os seguintes azimute plano e distância:119°35'47.52" e 6.67 m; até o vértice Pt1, de coordenadas N 8801761.19 m e E 749961.11 m; deste, segue confrontando com Lote 53, com os seguintes azimute plano e distância:210°48'17.04" e 18.85 m; até o vértice Pt2, de coordenadas N 8801745.00 m e E 749951.46 m; deste, segue confrontando com Rua Cinquenta e Nove, com os seguintes azimute plano e distância:292°00'35.72" e 7.05 m; até o vértice Pt3, de coordenadas N 8801747.64 m e E 749944.92 m; deste, segue confrontando com Lotes 55 e 44, com os seguintes azimute plano e</p>	54/2021
----	--	---	---------



PREFEITURA  
**XIQUE-XIQUE**  
TRABALHO SÉRIO, FUTURO CERTO.

SECRETARIA DA  
AÇÃO SOCIAL,  
TRABALHO E RENDA

55	<p><b>PREFEITURA MUNICIPAL DE XIQUE-XIQUE</b> CNPJ Nº 13.880.257/0001-27 EDIFÍCIO JOSÉ PEREGRINO - PRAÇA DOM MÁXIMO, 384 - CENTRO, XIQUE-XIQUE - BA, 47400-000</p>	<p>distância:31°39'28.61" e 19.79 m; até o vértice Pt0, de coordenadas N 8801764.49 m e E 749955.31 m, encerrando esta descrição. Todas as coordenadas aqui descritas estão georreferenciadas ao Sistema Geodésico Brasileiro, e encontram-se representadas no sistema UTM, referenciadas ao Meridiano Central -45, tendo como DATUM SIRGAS 2000 .Todos os azimutes e distâncias, área e perímetro foram calculados no plano de projeção UTM.</p> <p><b>LOTE 55 (cinquenta e cinco) do SETOR 02 (dois) da QUADRA 20 (vinte)</b>, localizado no Bairro Conjunto Habitacional Raul Teixeira Braga, Xique-Xique/BA, com as seguintes descrição, caracterização e confrontações: Inicia-se a descrição deste perímetro no vértice Pt0, de coordenadas N 8801765.16 m e E 749946.07 m, Datum SIRGAS 2000 com Meridiano Central -45, localizado a Rua Cinquenta e Nove, Bairro Conjunto Habitacional Raul Teixeira Braga, deste, segue confrontando com Lote 44, com os seguintes azimute plano e distância:117°31'47.74" e 8.23 m; até o vértice Pt1, de coordenadas N 8801761.36 m e E 749953.37 m; deste, segue confrontando com Lote 54, com os seguintes azimute plano e distância:211°38'41.17" e 16.11 m; até o vértice Pt2, de coordenadas N 8801747.65 m e E 749944.92 m; deste, segue confrontando com Rua Cinquenta e Nove, com os seguintes azimute plano e distância:291°38'44.32" e 8.82 m; até o vértice Pt3, de coordenadas N 8801750.90 m e E 749936.72 m; deste, segue confrontando com Lote 56, com os seguintes azimute plano e distância:33°15'54.43" e 17.06 m; até o vértice Pt0, de coordenadas N 8801765.16 m e E 749946.07 m, encerrando esta descrição. Todas as coordenadas aqui</p>	55/2021
----	--	--	---------



PREFEITURA  
**XIQUE-XIQUE**  
TRABALHO SÉRIO, FUTURO CERTO.

SECRETARIA DA  
AÇÃO SOCIAL,  
TRABALHO E RENDA

56	<p><b>PREFEITURA MUNICIPAL DE XIQUE-XIQUE CNPJ Nº 13.880.257/0001-27 EDIFÍCIO JOSÉ PEREGRINO - PRAÇA DOM MÁXIMO, 384 - CENTRO, XIQUE-XIQUE - BA, 47400-000</b></p>	<p>descritas estão georreferenciadas ao Sistema Geodésico Brasileiro, e encontram-se representadas no sistema UTM, referenciadas ao Meridiano Central -45, tendo como DATUM SIRGAS 2000 .Todos os azimutes e distâncias, área e perímetro foram calculados no plano de projeção UTM.</p> <p><b>LOTE 56 (cinquenta e seis) do SETOR 02 (dois) da QUADRA 20 (vinte), localizado no Bairro Conjunto Habitacional Raul Teixeira Braga, Xique-Xique/BA, com as seguintes descrição, caracterização e confrontações: Inicia-se a descrição deste perímetro no vértice Pt0, de coordenadas N 8801771.33 m e E 749936.17 m, Datum SIRGAS 2000 com Meridiano Central -45, localizado a Rua Cinquenta e Nove, Bairro Conjunto Habitacional Raul Teixeira Braga, deste, segue confrontando com Lote 43, com os seguintes azimute plano e distância:121°54'6.97" e 11.66 m; até o vértice Pt1, de coordenadas N 8801765.16 m e E 749946.07 m; deste, segue confrontando com Lote 55, com os seguintes azimute plano e distância:213°17'53.59" e 17.16 m; até o vértice Pt2, de coordenadas N 8801750.82 m e E 749936.65 m; deste, segue confrontando com Rua Cinquenta e Nove, com os seguintes azimute plano e distância:289°49'48.49" e 9.43 m; até o vértice Pt3, de coordenadas N 8801754.02 m e E 749927.77 m; deste, segue confrontando com Lote 57, com os seguintes azimute plano e distância:25°52'14.28" e 19.24 m; até o vértice Pt0, de coordenadas N 8801771.33 m e E 749936.17 m, encerrando esta descrição. Todas as coordenadas aqui descritas estão georreferenciadas ao Sistema Geodésico Brasileiro,e</b></p>	56/2021
----	--	--	---------



PREFEITURA  
**XIQUE-XIQUE**  
TRABALHO SÉRIO, FUTURO CERTO.

SECRETARIA DA  
AÇÃO SOCIAL,  
TRABALHO E RENDA

57	<p><b>PREFEITURA MUNICIPAL DE XIQUE-XIQUE CNPJ Nº 13.880.257/0001-27 EDIFÍCIO JOSÉ PEREGRINO - PRAÇA DOM MÁXIMO, 384 - CENTRO, XIQUE-XIQUE - BA, 47400-000</b></p>	<p>encontram-se representadas no sistema UTM, referenciadas ao Meridiano Central -45, tendo como DATUM SIRGAS 2000 .Todos os azimutes e distâncias, área e perímetro foram calculados no plano de projeção UTM.</p> <p><b>LOTE 57 (cinquenta e seis) do SETOR 02 (dois) da QUADRA 20 (vinte),</b> localizado no Bairro Conjunto Habitacional Raul Teixeira Braga, Xique-Xique/BA, com as seguintes descrição, caracterização e confrontações: Inicia-se a descrição deste perímetro no vértice Pt0, de coordenadas N 8801773.91 m e E 749929.93 m, Datum SIRGAS 2000 com Meridiano Central -45, localizado a Rua Cinquenta e Nove, Bairro Conjunto Habitacional Raul Teixeira Braga, deste, segue confrontando com Lote 42, com os seguintes azimute plano e distância:112°27'36.88" e 6.75 m; até o vértice Pt1, de coordenadas N 8801771.33 m e E 749936.17 m; deste, segue confrontando com Lote 56, com os seguintes azimute plano e distância:205°52'35.99" e 18.49 m; até o vértice Pt2, de coordenadas N 8801754.69 m e E 749928.10 m; deste, segue confrontando com Rua Cinquenta e Nove, com os seguintes azimute plano e distância:292°54'14.02" e 5.87 m; até o vértice Pt3, de coordenadas N 8801756.98 m e E 749922.69 m; deste, segue confrontando com Lote 58, com os seguintes azimute plano e distância:23°09'7.41" e 18.41 m; até o vértice Pt0, de coordenadas N 8801773.91 m e E 749929.93 m, encerrando esta descrição. Todas as coordenadas aqui descritas estão georreferenciadas ao Sistema Geodésico Brasileiro, e encontram-se representadas no sistema UTM, referenciadas ao Meridiano Central -45, tendo como DATUM SIRGAS 2000</p>	57/2021
----	--	---	---------



PREFEITURA  
**XIQUE-XIQUE**  
TRABALHO SÉRIO, FUTURO CERTO.

SECRETARIA DA  
AÇÃO SOCIAL,  
TRABALHO E RENDA

58	<p><b>REILSON RODRIGUES DE SOUSA</b>, brasileiro, solteiro, maior, ceramista, RG nº 05.521.921-71-SSP/BA, CPF/MF nº 005.802.125-64; Filiação: Nome da Mãe: Francisca Rodrigues da Paz . Nome do Pai: Manoel Batista de Sousa Endereço: residente e domiciliado na Rua 59, nº 105, Bairro Conjunto Habitacional Raul Teixeira Braga, Xique-Xique Bahia/BA.</p>	<p>.Todos os azimutes e distâncias, área e perímetro foram calculados no plano de projeção UTM.</p> <p><b>LOTE 58 (cinquenta e oito) do SETOR 02 (dois) da QUADRA 20 (vinte)</b>, localizado no Bairro Conjunto Habitacional Raul Teixeira Braga, Xique-Xique/BA, com as seguintes descrição, caracterização e confrontações: Inicia-se a descrição deste perímetro no vértice Pt0, de coordenadas N 8801775.79 m e E 749925.24 m, Datum SIRGAS 2000 com Meridiano Central -45, localizado a Rua Cinquenta e Nove, Bairro Conjunto Habitacional Raul Teixeira Braga, deste, segue confrontando com Lotes 41 e 42, com os seguintes azimute plano e distância:111°56'11.54" e 5.05 m; até o vértice Pt1, de coordenadas N 8801773.91 m e E 749929.93 m; deste, segue confrontando com Lote 57, com os seguintes azimute plano e distância:203°10'24.49" e 18.67 m; até o vértice Pt2, de coordenadas N 8801756.74 m e E 749922.58 m; deste, segue confrontando com Rua Cinquenta e Nove, com os seguintes azimute plano e distância:291°17'50.34" e 5.04 m; até o vértice Pt3, de coordenadas N 8801758.57 m e E 749917.89 m; deste, segue confrontando com Lote 59, com os seguintes azimute plano e distância:23°07'4.59" e 18.73 m; até o vértice Pt0, de coordenadas N 8801775.79 m e E 749925.24 m, encerrando esta descrição. Todas as coordenadas aqui descritas estão georreferenciadas ao Sistema Geodésico Brasileiro, e encontram-se representadas no sistema UTM, referenciadas ao Meridiano Central -45, tendo como DATUM SIRGAS 2000 .Todos os azimutes e distâncias, área e perímetro foram calculados no plano de projeção UTM.</p>	58/2021
----	---	--	---------



PREFEITURA  
**XIQUE-XIQUE**  
TRABALHO SÉRIO, FUTURO CERTO.

SECRETARIA DA  
AÇÃO SOCIAL,  
TRABALHO E RENDA

59	<p><b>PREFEITURA MUNICIPAL DE XIQUE-XIQUE CNPJ Nº 13.880.257/0001-27 EDIFÍCIO JOSÉ PEREGRINO - PRAÇA DOM MÁXIMO, 384 - CENTRO, XIQUE-XIQUE - BA, 47400-000</b></p> <p><b>PREFEITURA MUNICIPAL DE XIQUE-XIQUE CNPJ Nº 13.880.257/0001-27 EDIFÍCIO JOSÉ</b></p>	<p><b>LOTE 59 (cinquenta e nove) do SETOR 02 (dois) da QUADRA 20 LOTE 59 (cinquenta e nove) do SETOR 02 (dois) da QUADRA 20 (vinte), localizado no Bairro Conjunto Habitacional Raul Teixeira Braga, Xique-Xique/BA, com as seguintes descrição, caracterização e confrontações: Inicia-se a descrição deste perímetro no vértice Pt0, de coordenadas N 8801779.00 m e E 749916.97 m, Datum SIRGAS 2000 com Meridiano Central -45, localizado a Rua Cinquenta e Nove, Bairro Conjunto Habitacional Raul Teixeira Braga, deste, segue confrontando com Lotes 40 e 41, com os seguintes azimute plano e distância:111°11'44.83" e 8.87 m; até o vértice Pt1, de coordenadas N 8801775.80 m e E 749925.24 m; deste, segue confrontando com Lote 58, com os seguintes azimute plano e distância:203°07'22.24" e 18.56 m; até o vértice Pt2, de coordenadas N 8801758.73 m e E 749917.95 m; deste, segue confrontando com Rua Cinquenta e Nove, com os seguintes azimute plano e distância:291°52'56.67" e 7.87 m; até o vértice Pt3, de coordenadas N 8801761.66 m e E 749910.64 m; deste, segue confrontando com Lote 60, com os seguintes azimute plano e distância:21°33'39.90" e 15.13 m; até o vértice Pt4, de coordenadas N 8801775.73 m e E 749916.21 m; deste, segue confrontando com Lote 39, com os seguintes azimute plano e distância:289°58'51.44" e 0.38 m; até o vértice Pt5, de coordenadas N 8801775.86 m e E 749915.85 m; deste, segue confrontando com Lote 39, com os seguintes azimute plano e distância:19°40'53.21" e 3.33 m; até o vértice Pt0, de coordenadas N 8801779.00 m e E 749916.97 m, encerrando esta</b></p>	59/2021
----	---	--	---------







PREFEITURA  
**XIQUE-XIQUE**  
TRABALHO SÉRIO, FUTURO CERTO.

SECRETARIA DA  
AÇÃO SOCIAL,  
TRABALHO E RENDA

61	<p>Endereço: residente e domiciliada na Rua 59, nº 97, Bairro Conjunto Habitacional Raul Teixeira Braga, Xique-Xique Bahia/BA.</p> <p><b>PREFEITURA MUNICIPAL DE XIQUE-XIQUE CNPJ Nº 13.880.257/0001-27 EDIFÍCIO JOSÉ PEREGRINO - PRAÇA DOM MÁXIMO, 384 - CENTRO, XIQUE-XIQUE - BA, 47400-000</b></p>	<p><b>LOTE 61 (sessenta e um) do SETOR 02 (dois) da QUADRA 20 (vinte)</b>, localizado no Bairro Conjunto Habitacional Raul Teixeira Braga, Xique-Xique/BA, com as seguintes descrição, caracterização e confrontações: Inicia-se a descrição deste perímetro no vértice Pt0, de coordenadas N 8801781.05 m e E 749902.67 m, Datum SIRGAS 2000 com Meridiano Central -45, localizado a Rua Cinquenta e Nove, Bairro Conjunto Habitacional Raul Teixeira Braga, deste, segue confrontando com Lotes 36 e 37, com os seguintes azimute plano e distância:115°18'53.71" e 4.69 m; até o vértice Pt1, de coordenadas N 8801779.05 m e E 749906.92 m; deste, segue confrontando com Lote 38, com os seguintes azimute plano e distância:112°27'20.70" e 3.13 m; até o vértice Pt2, de coordenadas N 8801777.85 m e E 749909.81 m; deste, segue confrontando com Lote 60, com os seguintes azimute plano e distância:199°55'38.91" e 16.30 m; até o vértice Pt3, de coordenadas N 8801762.52 m e E 749904.26 m; deste, segue confrontando com Rua Cinquenta e Nove, com os seguintes azimute plano e distância:290°20'47.67" e 8.45 m; até o vértice Pt4, de coordenadas N 8801765.46 m e E 749896.33 m; deste, segue confrontando com Lote 36, com os seguintes azimute plano e distância:22°07'44.46" e 16.83 m; até o vértice Pt0, de coordenadas N 8801781.05 m e E 749902.67 m, encerrando esta descrição. Todas as coordenadas aqui descritas estão georreferenciadas ao Sistema Geodésico Brasileiro, e encontram-se representadas no sistema UTM, referenciadas ao Meridiano Central -45, tendo como DATUM SIRGAS 2000 .Todos os azimutes e distâncias, área e perímetro foram calculados no plano de projeção UTM.</p>	61/2021
----	---	--	---------



PREFEITURA  
**XIQUE-XIQUE**  
TRABALHO SÉRIO, FUTURO CERTO.

SECRETARIA DA  
AÇÃO SOCIAL,  
TRABALHO E RENDA

62	<p><b>PREFEITURA MUNICIPAL DE XIQUE-XIQUE</b> CNPJ Nº 13.880.257/0001-27 EDIFÍCIO JOSÉ PEREGRINO - PRAÇA DOM MÁXIMO, 384 - CENTRO, XIQUE-XIQUE - BA, 47400-000</p>	<p><b>LOTE 62 (sessenta e dois) do SETOR 02 (dois) da QUADRA 20 (vinte)</b>, localizado no Bairro Conjunto Habitacional Raul Teixeira Braga, Xique-Xique/BA, com as seguintes descrição, caracterização e confrontações: Inicia-se a descrição deste perímetro no vértice Pt0, de coordenadas N 8801789.54 m e E 749890.30 m, Datum SIRGAS 2000 com Meridiano Central -45, localizado a Rua Cinquenta e Nove, Bairro Conjunto Habitacional Raul Teixeira Braga, deste, segue confrontando com Lotes 34 e 35, com os seguintes azimute plano e distância:109°51'30.44" e 7.40 m; até o vértice Pt1, de coordenadas N 8801787.03 m e E 749897.26 m; deste, segue confrontando com Lote 36, com os seguintes azimute plano e distância:201°06'51.23" e 19.98 m; até o vértice Pt2, de coordenadas N 8801768.39 m e E 749890.07 m; deste, segue confrontando com Rua Cinquenta e Nove, com os seguintes azimute plano e distância:289°07'41.36" e 6.90 m; até o vértice Pt3, de coordenadas N 8801770.65 m e E 749883.55 m; deste, segue confrontando com Lote 63, com os seguintes azimute plano e distância:19°39'51.85" e 20.06 m; até o vértice Pt0, de coordenadas N 8801789.54 m e E 749890.30 m, encerrando esta descrição. Todas as coordenadas aqui descritas estão georreferenciadas ao Sistema Geodésico Brasileiro, e encontram-se representadas no sistema UTM, referenciadas ao Meridiano Central -45, tendo como DATUM SIRGAS 2000 .Todos os azimutes e distâncias, área e perímetro foram calculados no plano de projeção UTM.</p>	62/2021
----	--	--	---------





PREFEITURA  
**XIQUE-XIQUE**  
TRABALHO SÉRIO, FUTURO CERTO.

SECRETARIA DA  
AÇÃO SOCIAL,  
TRABALHO E RENDA

64	<p><b>PREFEITURA MUNICIPAL DE XIQUE-XIQUE CNPJ Nº 13.880.257/0001-27 EDIFÍCIO JOSÉ PEREGRINO - PRAÇA DOM MÁXIMO, 384 - CENTRO, XIQUE-XIQUE - BA, 47400-000</b></p>	<p>Habitacional Raul Teixeira Braga, Xique-Xique/BA, com as seguintes descrição, caracterização e confrontações: Inicia-se a descrição deste perímetro no vértice Pt0, de coordenadas N 8801793.42 m e E 749879.85 m, Datum SIRGAS 2000 com Meridiano Central -45, localizado a Rua Cinquenta e Nove, Bairro Conjunto Habitacional Raul Teixeira Braga, deste, segue confrontando com Lote 33, com os seguintes azimute plano e distância:110°14'30.71" e 4.56 m; até o vértice Pt1, de coordenadas N 8801791.84 m e E 749884.13 m; deste, segue confrontando com Lote 63, com os seguintes azimute plano e distância:197°05'56.57" e 20.54 m; até o vértice Pt2, de coordenadas N 8801772.21 m e E 749878.09 m; deste, segue confrontando com Rua Cinquenta e Nove, com os seguintes azimute plano e distância:287°01'36.01" e 4.09 m; até o vértice Pt3, de coordenadas N 8801773.40 m e E 749874.18 m; deste, segue confrontando com Lote 65, com os seguintes azimute plano e distância:15°48'44.11" e 20.80 m; até o vértice Pt0, de coordenadas N 8801793.42 m e E 749879.85 m, encerrando esta descrição. Todas as coordenadas aqui descritas estão georreferenciadas ao Sistema Geodésico Brasileiro, e encontram-se representadas no sistema UTM, referenciadas ao Meridiano Central -45, tendo como DATUM SIRGAS 2000 .Todos os azimutes e distâncias, área e perímetro foram calculados no plano de projeção UTM.</p> <p><b>LOTE 65 (sessenta e cinco) do SETOR 02 (dois) da QUADRA 20 (vinte), localizado no Bairro Conjunto Habitacional Raul Teixeira Braga, Xique-Xique/BA, com as seguintes descrição, caracterização e confrontações: Inicia-se a</b></p>	65/2021
----	--	--	---------



PREFEITURA  
**XIQUE-XIQUE**  
TRABALHO SÉRIO, FUTURO CERTO.

SECRETARIA DA  
AÇÃO SOCIAL,  
TRABALHO E RENDA

65	<p><b>PREFEITURA MUNICIPAL DE XIQUE-XIQUE CNPJ Nº 13.880.257/0001-27 EDIFÍCIO JOSÉ PEREGRINO - PRAÇA DOM MÁXIMO, 384 - CENTRO, XIQUE-XIQUE - BA, 47400-000</b></p>	<p>descrição deste perímetro no vértice Pt0, de coordenadas N 8801796.40 m e E 749872.25 m, Datum SIRGAS 2000 com Meridiano Central -45, localizado a Rua Cinquenta e Nove, Bairro Conjunto Habitacional Raul Teixeira Braga, deste, segue confrontando com Lote 32, com os seguintes azimute plano e distância:111°25'7.12" e 8.16 m; até o vértice Pt1, de coordenadas N 8801793.42 m e E 749879.85 m; deste, segue confrontando com Lote 64, com os seguintes azimute plano e distância:195°49'4.47" e 20.75 m; até o vértice Pt2, de coordenadas N 8801773.45 m e E 749874.19 m; deste, segue confrontando com Rua Cinquenta e Nove, com os seguintes azimute plano e distância:291°28'48.87" e 9.45 m; até o vértice Pt3, de coordenadas N 8801776.91 m e E 749865.40 m; deste, segue confrontando com Lote 66, com os seguintes azimute plano e distância:19°22'46.30" e 20.66 m; até o vértice Pt0, de coordenadas N 8801796.40 m e E 749872.25 m, encerrando esta descrição. Todas as coordenadas aqui descritas estão georreferenciadas ao Sistema Geodésico Brasileiro, e encontram-se representadas no sistema UTM, referenciadas ao Meridiano Central -45, tendo como DATUM SIRGAS 2000 .Todos os azimutes e distâncias, área e perímetro foram calculados no plano de projeção UTM.</p> <p><b>LOTE 66 (sessenta e seis) do SETOR 02 (dois) da QUADRA 20 (vinte), localizado no Bairro Conjunto Habitacional Raul Teixeira Braga, Xique-Xique/BA, com as seguintes descrição, caracterização e confrontações: Inicia-se a descrição deste perímetro no vértice Pt0, de coordenadas N 8801797.90 m e E 749867.38 m, Datum SIRGAS 2000 com</b></p>	66/2021
----	--	--	---------



PREFEITURA  
**XIQUE-XIQUE**  
TRABALHO SÉRIO, FUTURO CERTO.

SECRETARIA DA  
AÇÃO SOCIAL,  
TRABALHO E RENDA

66

**PREFEITURA MUNICIPAL DE XIQUE-XIQUE CNPJ Nº 13.880.257/0001-27 EDIFÍCIO JOSÉ PEREGRINO - PRAÇA DOM MÁXIMO, 384 - CENTRO, XIQUE-XIQUE - BA, 47400-000**

Meridiano Central -45, localizado a Rua Cinquenta e Nove, Bairro Conjunto Habitacional Raul Teixeira Braga, deste, segue confrontando com Lote 31, com os seguintes azimute plano e distância:107°10'10.16" e 5.09 m; até o vértice Pt1, de coordenadas N 8801796.40 m e E 749872.25 m; deste, segue confrontando com Lote 65, com os seguintes azimute plano e distância:199°23'38.44" e 20.70 m; até o vértice Pt2, de coordenadas N 8801776.87 m e E 749865.37 m; deste, segue confrontando com Rua Cinquenta e Nove, com os seguintes azimute plano e distância:290°01'57.53" e 4.62 m; até o vértice Pt3, de coordenadas N 8801778.45 m e E 749861.03 m; deste, segue confrontando com Lote 67, com os seguintes azimute plano e distância:18°05'50.85" e 20.46 m; até o vértice Pt0, de coordenadas N 8801797.90 m e E 749867.38 m, encerrando esta descrição. Todas as coordenadas aqui descritas estão georreferenciadas ao Sistema Geodésico Brasileiro, e encontram-se representadas no sistema UTM, referenciadas ao Meridiano Central -45, tendo como DATUM SIRGAS 2000 .Todos os azimutes e distâncias, área e perímetro foram calculados no plano de projeção UTM.

**LOTE 67 (sessenta e sete) do SETOR 02 (dois) da QUADRA 20 (vinte)**, localizado no Bairro Conjunto Habitacional Raul Teixeira Braga, Xique-Xique/BA, com as seguintes descrição, caracterização e confrontações: Inicia-se a descrição deste perímetro no vértice Pt0, de coordenadas N 8801799.66 m e E 749861.63 m, Datum SIRGAS 2000 com Meridiano Central -45, localizado a Rua Cinquenta e Nove, Bairro Conjunto Habitacional Raul Teixeira Braga, deste,

67/2021



PREFEITURA  
**XIQUE-XIQUE**  
TRABALHO SÉRIO, FUTURO CERTO.

SECRETARIA DA  
**AÇÃO SOCIAL,  
TRABALHO E RENDA**

67

**PREFEITURA MUNICIPAL DE XIQUE-XIQUE CNPJ Nº 13.880.257/0001-27 EDIFÍCIO JOSÉ PEREGRINO - PRAÇA DOM MÁXIMO, 384 - CENTRO, XIQUE-XIQUE - BA, 47400-000**

segue confrontando com Lote 31, com os seguintes azimute plano e distância:106°58'49.01" e 6.01 m; até o vértice Pt1, de coordenadas N 8801797.90 m e E 749867.38 m; deste, segue confrontando com Lote 66, com os seguintes azimute plano e distância:198°05'41.03" e 20.62 m; até o vértice Pt2, de coordenadas N 8801778.31 m e E 749860.97 m; deste, segue confrontando com Rua Cinquenta e Nove, com os seguintes azimute plano e distância:289°00'34.20" e 5.34 m; até o vértice Pt3, de coordenadas N 8801780.05 m e E 749855.92 m; deste, segue confrontando com Lote 68, com os seguintes azimute plano e distância:16°13'56.98" e 20.43 m; até o vértice Pt0, de coordenadas N 8801799.66 m e E 749861.63 m, encerrando esta descrição. Todas as coordenadas aqui descritas estão georreferenciadas ao Sistema Geodésico Brasileiro, e encontram-se representadas no sistema UTM, referenciadas ao Meridiano Central -45, tendo como DATUM SIRGAS 2000 .Todos os azimutes e distâncias, área e perímetro foram calculados no plano de projeção UTM.

**LOTE 68 (sessenta e oito) do SETOR 02 (dois) da QUADRA 20 (vinte),** localizado no Bairro Conjunto Habitacional Raul Teixeira Braga, Xique-Xique/BA, com as seguintes descrição, caracterização e confrontações: Inicia-se a descrição deste perímetro no vértice Pt0, de coordenadas N 8801802.26 m e E 749854.07 m, Datum SIRGAS 2000 com Meridiano Central -45, localizado a Rua Cinquenta e Nove, Bairro Conjunto Habitacional Raul Teixeira Braga, deste, segue confrontando com Lote 29, com os seguintes azimute plano e distância:107°22'35.75" e 1.69 m; até o

68/2021



PREFEITURA  
**XIQUE-XIQUE**  
TRABALHO SÉRIO, FUTURO CERTO.

SECRETARIA DA  
AÇÃO SOCIAL,  
TRABALHO E RENDA

68	<p><b>PREFEITURA MUNICIPAL DE XIQUE-XIQUE CNPJ Nº 13.880.257/0001-27 EDIFÍCIO JOSÉ PEREGRINO - PRAÇA DOM MÁXIMO, 384 - CENTRO, XIQUE-XIQUE - BA, 47400-000</b></p>	<p>vértice Pt1, de coordenadas N 8801801.76 m e E 749855.68 m; deste, segue confrontando com Lote 30, com os seguintes azimute plano e distância:109°25'39.21" e 6.29 m; até o vértice Pt2, de coordenadas N 8801799.66 m e E 749861.62 m; deste, segue confrontando com Lote 67, com os seguintes azimute plano e distância:196°12'34.30" e 20.37 m; até o vértice Pt3, de coordenadas N 8801780.10 m e E 749855.93 m; deste, segue confrontando com Rua Cinquenta e Nove, com os seguintes azimute plano e distância:285°41'25.64" e 8.53 m; até o vértice Pt4, de coordenadas N 8801782.41 m e E 749847.72 m; deste, segue confrontando com Lote 69, com os seguintes azimute plano e distância:17°45'39.32" e 20.85 m; até o vértice Pt0, de coordenadas N 8801802.26 m e E 749854.07 m, encerrando esta descrição. Todas as coordenadas aqui descritas estão georreferenciadas ao Sistema Geodésico Brasileiro, e encontram-se representadas no sistema UTM, referenciadas ao Meridiano Central -45, tendo como DATUM SIRGAS 2000 .Todos os azimutes e distâncias, área e perímetro foram calculados no plano de projeção UTM.</p> <p><b>LOTE 69 (sessenta e nove) do SETOR 02 (dois) da QUADRA 20 (vinte), localizado no Bairro Conjunto Habitacional Raul Teixeira Braga, Xique-Xique/BA, com as seguintes descrição, caracterização e confrontações: Inicia-se a descrição deste perímetro no vértice Pt0, de coordenadas N 8801804.16 m e E 749848.12 m, Datum SIRGAS 2000 com Meridiano Central -45, localizado a Rua Cinquenta e Nove, Bairro Conjunto Habitacional Raul Teixeira Braga, deste, segue confrontando com Lote 28, com os seguintes azimute plano e distância:110°52'33.73" e 0.53 m; até o vértice Pt1, de coordenadas N 8801803.97 m e E 749848.61 m; deste, segue confrontando com Lote 29, com os</b></p>	69/2021
----	--	---	---------





PREFEITURA  
**XIQUE-XIQUE**  
TRABALHO SÉRIO, FUTURO CERTO.

SECRETARIA DA  
**AÇÃO SOCIAL,  
TRABALHO E RENDA**

69	<p><b>IDALIA RAMOS DE CASTRO</b>, brasileira, solteira, maior, aposentada, RG nº 05.838.177-50-SSP/BA, CPF/MF nº 905.061.705-00; Filiação: Nome da Mãe: Maria Francisca Ramos . Nome do Pai: Felisberto de castro Endereço: residente e domiciliada na Rua 59, nº 301, Bairro Conjunto Habitacional Raul Teixeira Braga, Xique-Xique Bahia/BA.</p>	<p>seguintes azimute plano e distância:107°22'39.91" e 5.72 m; até o vértice Pt2, de coordenadas N 8801802.26 m e E 749854.07 m; deste, segue confrontando com Lote 68, com os seguintes azimute plano e distância:197°45'49.60" e 19.02 m; até o vértice Pt3, de coordenadas N 8801784.15 m e E 749848.27 m; deste, segue confrontando com Rua Cinquenta e Nove, com os seguintes azimute plano e distância:290°09'16.11" e 7.02 m; até o vértice Pt4, de coordenadas N 8801786.57 m e E 749841.67 m; deste, segue confrontando com Lote 70, com os seguintes azimute plano e distância:20°08'7.88" e 18.73 m; até o vértice Pt0, de coordenadas N 8801804.16 m e E 749848.12 m, encerrando esta descrição. Todas as coordenadas aqui descritas estão georreferenciadas ao Sistema Geodésico Brasileiro,e encontram-se representadas no sistema UTM, referenciadas ao Meridiano Central -45, tendo como DATUM SIRGAS 2000 .Todos os azimutes e distâncias, área e perímetro foram calculados no plano de projeção UTM.</p> <p><b>LOTE 70 (setenta) do SETOR 02 (dois) da QUADRA 20 (vinte)</b>, localizado no Bairro Conjunto Habitacional Raul Teixeira Braga, Xique-Xique/BA, com as seguintes descrição, caracterização e confrontações: Inicia-se a descrição deste perímetro no vértice Pt0, de coordenadas N 8801806.45 m e E 749842.10 m, Datum SIRGAS 2000 com Meridiano Central - 45, localizado a Rua Cinquenta e Nove, Bairro Conjunto Habitacional Raul Teixeira Braga, deste, segue confrontando com Lote 28, com os seguintes azimute plano e distância:110°50'10.72" e 6.44 m; até o vértice Pt1, de coordenadas N 8801804.16 m e E 749848.12 m; deste, segue confrontando com Lote 69, com os seguintes azimute plano e distância:200°10'4.35" e 20.78 m; até o vértice Pt2, de coordenadas N 8801784.65 m e E 749840.96 m; deste, segue</p>	70/2021
----	--	---	---------



PREFEITURA  
**XIQUE-XIQUE**  
TRABALHO SÉRIO, FUTURO CERTO.

SECRETARIA DA  
AÇÃO SOCIAL,  
TRABALHO E RENDA

70	<p><b>DELZAN BATISTA DE OLIVEIRA</b>, brasileiro, solteiro, maior, pensionista, RG nº 13.860.501-72-SSP/BA, CPF/MF nº 022.895.975-62; Filiação: Nome da Mãe: Maria dos anjos freire de Souza. Nome do Pai: Gerson Batista de Oliveira Endereço: residente e domiciliado na Rua 59, nº 202, Bairro Conjunto Habitacional Raul Teixeira Braga, Xique-Xique Bahia/BA.</p>	<p>confrontando com Rua Cinquenta e Nove, com os seguintes azimute plano e distância:290°26'28.53" e 6.68 m; até o vértice Pt3, de coordenadas N 8801786.99 m e E 749834.70 m; deste, segue confrontando com Lote 71, com os seguintes azimute plano e distância:20°48'44.05" e 20.82 m; até o vértice Pt0, de coordenadas N 8801806.45 m e E 749842.10 m, encerrando esta descrição. Todas as coordenadas aqui descritas estão georreferenciadas ao Sistema Geodésico Brasileiro, e encontram-se representadas no sistema UTM, referenciadas ao Meridiano Central -45, tendo como DATUM SIRGAS 2000 .Todos os azimutes e distâncias, área e perímetro foram calculados no plano de projeção UTM.</p> <p><b>LOTE 71 (setenta e um) do SETOR 02 (dois) da QUADRA 20 (vinte)</b>, localizado no Bairro Conjunto Habitacional Raul Teixeira Braga, Xique-Xique/BA, com as seguintes descrição, caracterização e confrontações: Inicia-se a descrição deste perímetro no vértice Pt0, de coordenadas N 8801809.30 m e E 749834.01 m, Datum SIRGAS 2000 com Meridiano Central -45, localizado a Rua Cinquenta e Nove, Bairro Conjunto Habitacional Raul Teixeira Braga, deste, segue confrontando com Lotes 27 e 28, com os seguintes azimute plano e distância:109°26'9.15" e 8.57 m; até o vértice Pt1, de coordenadas N 8801806.45 m e E 749842.10 m; deste, segue confrontando com Lote 70, com os seguintes azimute plano e distância:200°49'50.36" e 20.65 m; até o vértice Pt2, de coordenadas N 8801787.15 m e E 749834.75 m; deste, segue confrontando com Rua Cinquenta e Nove, com os seguintes azimute plano e</p>	71/2021
----	--	---	---------



PREFEITURA  
**XIQUE-XIQUE**  
TRABALHO SÉRIO, FUTURO CERTO.

SECRETARIA DA  
AÇÃO SOCIAL,  
TRABALHO E RENDA

71	<p><b>PREFEITURA MUNICIPAL DE XIQUE-XIQUE CNPJ Nº 13.880.257/0001-27 EDIFÍCIO JOSÉ PEREGRINO - PRAÇA DOM MÁXIMO, 384 - CENTRO, XIQUE-XIQUE - BA, 47400-000</b></p>	<p>distância:290°45'9.13" e 8.78 m; até o vértice Pt3, de coordenadas N 8801790.26 m e E 749826.55 m; deste, segue confrontando com Lote 72, com os seguintes azimute plano e distância:21°24'42.78" e 20.46 m; até o vértice Pt0, de coordenadas N 8801809.30 m e E 749834.01 m, encerrando esta descrição. Todas as coordenadas aqui descritas estão georreferenciadas ao Sistema Geodésico Brasileiro, e encontram-se representadas no sistema UTM, referenciadas ao Meridiano Central -45, tendo como DATUM SIRGAS 2000 .Todos os azimutes e distâncias, área e perímetro foram calculados no plano de projeção UTM.</p> <p><b>LOTE 72 (setenta e dois) do SETOR 02 (dois) da QUADRA 20 (vinte)</b>, localizado no Bairro Conjunto Habitacional Raul Teixeira Braga, Xique-Xique/BA, com as seguintes descrição, caracterização e confrontações: Inicia-se a descrição deste perímetro no vértice Pt0, de coordenadas N 8801809.38 m e E 749826.38 m, Datum SIRGAS 2000 com Meridiano Central -45, localizado a Rua Cinquenta e Nove, Bairro Conjunto Habitacional Raul Teixeira Braga, deste, segue confrontando com Lote 26, com os seguintes azimute plano e distância:111°36'29.41" e 7.13 m; até o vértice Pt1, de coordenadas N 8801806.76 m e E 749833.01 m; deste, segue confrontando com Lote 71, com os seguintes azimute plano e distância:201°23'48.64" e 17.72 m; até o vértice Pt2, de coordenadas N 8801790.26 m e E 749826.54 m; deste, segue confrontando com Rua Cinquenta e Nove, com os seguintes azimute plano e distância:292°37'52.36" e 7.15 m; até o vértice Pt3, de coordenadas N 8801793.01 m e E 749819.95 m; deste, segue confrontando com Lote 73, com os seguintes azimute plano e distância:21°26'30.82" e 17.59 m; até o vértice Pt0, de coordenadas N 8801809.38 m e E 749826.38 m, encerrando esta descrição. Todas as coordenadas aqui</p>	72/2021
----	--	--	---------



PREFEITURA  
**XIQUE-XIQUE**  
TRABALHO SÉRIO, FUTURO CERTO.

SECRETARIA DA  
AÇÃO SOCIAL,  
TRABALHO E RENDA

72	<p><b>PREFEITURA MUNICIPAL DE XIQUE-XIQUE CNPJ Nº 13.880.257/0001-27 EDIFÍCIO JOSÉ PEREGRINO - PRAÇA DOM MÁXIMO, 384 - CENTRO, XIQUE-XIQUE - BA, 47400-000</b></p>	<p>descritas estão georreferenciadas ao Sistema Geodésico Brasileiro, e encontram-se representadas no sistema UTM, referenciadas ao Meridiano Central -45, tendo como DATUM SIRGAS 2000 .Todos os azimutes e distâncias, área e perímetro foram calculados no plano de projeção UTM.</p> <p><b>LOTE 73 (setenta e três) do SETOR 02 (dois) da QUADRA 20 (vinte), localizado no Bairro Conjunto Habitacional Raul Teixeira Braga, Xique-Xique/BA, com as seguintes descrição, caracterização e confrontações: Inicia-se a descrição deste perímetro no vértice Pt0, de coordenadas N 8801811.04 m e E 749822.15 m, Datum SIRGAS 2000 com Meridiano Central -45, localizado a Rua Cinquenta e Nove, Bairro Conjunto Habitacional Raul Teixeira Braga, deste, segue confrontando com Lote 26, com os seguintes azimute plano e distância:111°22'18.67" e 4.54 m; até o vértice Pt1, de coordenadas N 8801809.38 m e E 749826.38 m; deste, segue confrontando com Lote 72, com os seguintes azimute plano e distância:201°37'59.79" e 17.58 m; até o vértice Pt2, de coordenadas N 8801793.04 m e E 749819.89 m; deste, segue confrontando com Rua Cinquenta e Nove, com os seguintes azimute plano e distância:293°13'17.54" e 4.69 m; até o vértice Pt3, de coordenadas N 8801794.89 m e E 749815.58 m; deste, segue confrontando com Lote 74 , com os seguintes azimute plano e</b></p>	73/2021
----	--	--	---------



PREFEITURA  
**XIQUE-XIQUE**  
TRABALHO SÉRIO, FUTURO CERTO.

SECRETARIA DA  
AÇÃO SOCIAL,  
TRABALHO E RENDA

73	<p><b>PREFEITURA MUNICIPAL DE XIQUE-XIQUE CNPJ Nº 13.880.257/0001-27 EDIFÍCIO JOSÉ PEREGRINO - PRAÇA DOM MÁXIMO, 384 - CENTRO, XIQUE-XIQUE - BA, 47400-000</b></p>	<p>distância:22°08'8.25" e 17.43 m; até o vértice Pt0, de coordenadas N 8801811.04 m e E 749822.15 m, encerrando esta descrição. Todas as coordenadas aqui descritas estão georreferenciadas ao Sistema Geodésico Brasileiro, e encontram-se representadas no sistema UTM, referenciadas ao Meridiano Central -45, tendo como DATUM SIRGAS 2000 .Todos os azimutes e distâncias, área e perímetro foram calculados no plano de projeção UTM.</p> <p><b>LOTE 74 (setenta e quatro) do SETOR 02 (dois) da QUADRA 20 (vinte),</b> localizado no Bairro Conjunto Habitacional Raul Teixeira Braga, Xique-Xique/BA, com as seguintes descrição, caracterização e confrontações: Inicia-se a descrição deste perímetro no vértice Pt0, de coordenadas N 8801814.17 m e E 749812.87 m, Datum SIRGAS 2000 com Meridiano Central -45, localizado a Rua Cinquenta e Nove, Bairro Conjunto Habitacional Raul Teixeira Braga, deste, segue confrontando com Lotes 24 e 25, com os seguintes azimute plano e distância:112°40'52.72" e 9.77 m; até o vértice Pt1, de coordenadas N 8801810.40 m e E 749821.88 m; deste, segue confrontando com Lote 73, com os seguintes azimute plano e distância:202°06'37.99" e 18.12 m; até o vértice Pt2, de coordenadas N 8801793.61 m e E 749815.06 m; deste, segue confrontando com Rua Cinquenta e Nove, com os seguintes azimute plano e distância:290°34'32.66" e 9.85 m; até o vértice Pt3, de coordenadas N 8801797.07 m e E 749805.84 m; deste, segue confrontando com Lote 75, com os seguintes azimute plano e distância:22°20'26.32" e 18.48 m; até o vértice Pt0, de coordenadas N 8801814.17 m e E 749812.87 m, encerrando esta</p>	74/2021
----	--	---	---------



PREFEITURA  
**XIQUE-XIQUE**  
TRABALHO SÉRIO, FUTURO CERTO.

SECRETARIA DA  
AÇÃO SOCIAL,  
TRABALHO E RENDA

74	<p><b>PREFEITURA MUNICIPAL DE XIQUE-XIQUE CNPJ Nº 13.880.257/0001-27 EDIFÍCIO JOSÉ PEREGRINO - PRAÇA DOM MÁXIMO, 384 - CENTRO, XIQUE-XIQUE - BA, 47400-000</b></p>	<p>descrição. Todas as coordenadas aqui descritas estão georreferenciadas ao Sistema Geodésico Brasileiro, e encontram-se representadas no sistema UTM, referenciadas ao Meridiano Central -45, tendo como DATUM SIRGAS 2000 .Todos os azimutes e distâncias, área e perímetro foram calculados no plano de projeção UTM.</p> <p><b>LOTE 75 (setenta e cinco) do SETOR 02 (dois) da QUADRA 20 (vinte), localizado no Bairro Conjunto Habitacional Raul Teixeira Braga, Xique-Xique/BA, com as seguintes descrição, caracterização e confrontações: Inicia-se a descrição deste perímetro no vértice Pt0, de coordenadas N 8801817.92 m e E 749803.88 m, Datum SIRGAS 2000 com Meridiano Central -45, localizado a Rua Cinquenta e Nove, Bairro Conjunto Habitacional Raul Teixeira Braga, deste, segue confrontando com Lote 24, com os seguintes azimute plano e distância:112°39'21.01" e 9.74 m; até o vértice Pt1, de coordenadas N 8801814.17 m e E 749812.87 m; deste, segue confrontando com Lote 74, com os seguintes azimute plano e distância:202°20'18.20" e 18.48 m; até o vértice Pt2, de coordenadas N 8801797.07 m e E 749805.84 m; deste, segue confrontando com Rua Cinquenta e Nove, com os seguintes azimute plano e distância:286°59'52.55" e 9.13 m; até o vértice Pt3, de coordenadas N 8801799.74 m e E 749797.11 m; deste, segue confrontando com Lote 76, com os seguintes azimute plano e distância:20°25'30.50" e 19.40 m; até o vértice Pt0, de coordenadas N 8801817.92 m e E 749803.88 m, encerrando esta descrição. Todas as coordenadas aqui descritas estão georreferenciadas ao Sistema Geodésico Brasileiro, e</b></p>	75/2021
75			



PREFEITURA  
**XIQUE-XIQUE**  
TRABALHO SÉRIO, FUTURO CERTO.

SECRETARIA DA  
AÇÃO SOCIAL,  
TRABALHO E RENDA

76	<p><b>PREFEITURA MUNICIPAL DE XIQUE-XIQUE</b> CNPJ Nº 13.880.257/0001-27 EDIFÍCIO JOSÉ PEREGRINO - PRAÇA DOM MÁXIMO, 384 - CENTRO, XIQUE-XIQUE - BA, 47400-000</p>	<p>encontram-se representadas no sistema UTM, referenciadas ao Meridiano Central -45, tendo como DATUM SIRGAS 2000 .Todos os azimutes e distâncias, área e perímetro foram calculados no plano de projeção UTM.</p> <p><b>LOTE 76 (setenta e seis) do SETOR 02 (dois) da QUADRA 20 (vinte)</b>, localizado no Bairro Conjunto Habitacional Raul Teixeira Braga, Xique-Xique/BA, com as seguintes descrição, caracterização e confrontações: Inicia-se a descrição deste perímetro no vértice Pt0, de coordenadas N 8801821.01 m e E 749795.26 m, Datum SIRGAS 2000 com Meridiano Central -45, localizado a Rua Cinquenta e Nove, Bairro Conjunto Habitacional Raul Teixeira Braga, deste, segue confrontando com Lote 23, com os seguintes azimute plano e distância:109°41'23.58" e 9.16 m; até o vértice Pt1, de coordenadas N 8801817.92 m e E 749803.88 m; deste, segue confrontando com Lote 75, com os seguintes azimute plano e distância:200°25'17.53" e 19.36 m; até o vértice Pt2, de coordenadas N 8801799.78 m e E 749797.12 m; deste, segue confrontando com Rua Cinquenta e Nove, com os seguintes azimute plano e distância:289°53'53.47" e 9.47 m; até o vértice Pt3, de coordenadas N 8801803.01 m e E 749788.21 m; deste, segue confrontando com Lote 77, com os seguintes azimute plano e distância:21°21'33.41" e 19.33 m; até o vértice Pt0, de coordenadas N 8801821.01 m e E 749795.26 m, encerrando esta descrição. Todas as coordenadas aqui descritas estão georreferenciadas ao Sistema Geodésico Brasileiro, e encontram-se representadas no sistema UTM, referenciadas ao Meridiano Central -45, tendo como DATUM SIRGAS 2000</p>	76/2021
----	--	--	---------



PREFEITURA  
**XIQUE-XIQUE**  
TRABALHO SÉRIO, FUTURO CERTO.

SECRETARIA DA  
AÇÃO SOCIAL,  
TRABALHO E RENDA

77	<p><b>PREFEITURA MUNICIPAL DE XIQUE-XIQUE CNPJ Nº 13.880.257/0001-27 EDIFÍCIO JOSÉ PEREGRINO - PRAÇA DOM MÁXIMO, 384 - CENTRO, XIQUE-XIQUE - BA, 47400-000</b></p>	<p>.Todos os azimutes e distâncias, área e perímetro foram calculados no plano de projeção UTM.</p> <p><b>LOTE 77 (setenta e sete) do SETOR 02 (dois) da QUADRA 20 (vinte),</b> localizado no Bairro Conjunto Habitacional Raul Teixeira Braga, Xique-Xique/BA, com as seguintes descrição, caracterização e confrontações: Inicia-se a descrição deste perímetro no vértice Pt0, de coordenadas N 8801822.99 m e E 749790.35 m, Datum SIRGAS 2000 com Meridiano Central -45, localizado a Rua Cinquenta e Nove, Bairro Conjunto Habitacional Raul Teixeira Braga, deste, segue confrontando com Lote 22, com os seguintes azimute plano e distância:112°01'17.76" e 5.28 m; até o vértice Pt1, de coordenadas N 8801821.01 m e E 749795.24 m; deste, segue confrontando com Lote 76, com os seguintes azimute plano e distância:201°20'7.81" e 19.43 m; até o vértice Pt2, de coordenadas N 8801802.92 m e E 749788.17 m; deste, segue confrontando com Rua Cinquenta e Nove, com os seguintes azimute plano e distância:291°09'17.48" e 6.14 m; até o vértice Pt3, de coordenadas N 8801805.13 m e E 749782.44 m; deste, segue confrontando com Lote 78, com os seguintes azimute plano e distância:23°51'55.57" e 19.53 m; até o vértice Pt0, de coordenadas N 8801822.99 m e E 749790.35 m, encerrando esta descrição. Todas as coordenadas aqui descritas estão georreferenciadas ao Sistema Geodésico Brasileiro, e encontram-se representadas no sistema UTM, referenciadas ao Meridiano Central -45, tendo como DATUM SIRGAS 2000 .Todos os azimutes e distâncias, área e perímetro foram calculados no plano de projeção UTM.</p>	77/2021
----	--	--	---------





PREFEITURA  
**XIQUE-XIQUE**  
TRABALHO SÉRIO, FUTURO CERTO.

SECRETARIA DA  
AÇÃO SOCIAL,  
TRABALHO E RENDA

78	<p><b>PREFEITURA MUNICIPAL DE XIQUE-XIQUE CNPJ Nº 13.880.257/0001-27 EDIFÍCIO JOSÉ PEREGRINO - PRAÇA DOM MÁXIMO, 384 - CENTRO, XIQUE-XIQUE - BA, 47400-000</b></p> <p><b>PREFEITURA MUNICIPAL DE XIQUE-XIQUE CNPJ Nº 13.880.257/0001-27 EDIFÍCIO JOSÉ PEREGRINO - PRAÇA DOM MÁXIMO, 384 -</b></p>	<p><b>LOTE 78 (setenta e oito) do SETOR 02 (dois) da QUADRA 20 (vinte),</b> localizado no Bairro Conjunto Habitacional Raul Teixeira Braga, Xique- Xique/BA, com as seguintes descrição, caracterização e confrontações: Inicia-se a descrição deste perímetro no vértice Pt0, de coordenadas N 8801825.15 m e E 749785.22 m, Datum SIRGAS 2000 com Meridiano Central -45, localizado a Rua Cinquenta e Nove, Bairro Conjunto Habitacional Raul Teixeira Braga, deste, segue confrontando com Lote 21, com os seguintes azimute plano e distância:115°21'20.01" e 1.31 m; até o vértice Pt1, de coordenadas N 8801824.58 m e E 749786.41 m; deste, segue confrontando com Lote 22, com os seguintes azimute plano e distância:112°01'57.06" e 4.23 m; até o vértice Pt2, de coordenadas N 8801823.00 m e E 749790.34 m; deste, segue confrontando com Lote 77, com os seguintes azimute plano e distância:203°50'29.36" e 19.59 m; até o vértice Pt3, de coordenadas N 8801805.08 m e E 749782.42 m; deste, segue confrontando com Rua Cainquenta e Nove, com os seguintes azimute plano e distância:288°05'42.25" e 6.32 m; até o vértice Pt4, de coordenadas N 8801807.05 m e E 749776.41 m; deste, segue confrontando com Lote 79, com os seguintes azimute plano e distância:25°58'13.35" e 20.13 m; até o vértice Pt0, de coordenadas N 8801825.15 m e E 749785.22 m, encerrando esta descrição. Todas as coordenadas aqui descritas estão georreferenciadas ao Sistema Geodésico Brasileiro, e encontram-se representadas no sistema UTM, referenciadas ao Meridiano Central -45, tendo como DATUM SIRGAS 2000 .Todos os azimutes e distâncias, área e</p>	78/2021
----	---	--	---------





PREFEITURA  
**XIQUE-XIQUE**  
TRABALHO SÉRIO, FUTURO CERTO.

SECRETARIA DA  
AÇÃO SOCIAL,  
TRABALHO E RENDA

80	<p><b>PREFEITURA MUNICIPAL DE XIQUE-XIQUE</b> CNPJ Nº 13.880.257/0001-27 EDIFÍCIO JOSÉ PEREGRINO - PRAÇA DOM MÁXIMO, 384 - CENTRO, XIQUE-XIQUE - BA, 47400-000</p>	<p>no plano de projeção UTM.</p> <p><b>LOTE 80 (oitenta) do SETOR 02 (dois) da QUADRA 20 (vinte)</b>, localizado no Bairro Conjunto Habitacional Raul Teixeira Braga, Xique-Xique/BA, com as seguintes descrição, caracterização e confrontações: Inicia-se a descrição deste perímetro no vértice Pt0, de coordenadas N 8801824.80 m e E 749766.91 m, Datum SIRGAS 2000 com Meridiano Central -45, localizado a Rua Cinquenta e Nove, Bairro Conjunto Habitacional Raul Teixeira Braga, deste, segue confrontando com Lotes 19 e 79, com os seguintes azimute plano e distância:112°28'39.85" e 8.16 m; até o vértice Pt1, de coordenadas N 8801821.69 m e E 749774.44 m; deste, segue confrontando com Lote 79, com os seguintes azimute plano e distância:200°45'52.05" e 13.32 m; até o vértice Pt2, de coordenadas N 8801809.23 m e E 749769.72 m; deste, segue confrontando com Rua Cinquenta e Nove, com os seguintes azimute plano e distância:289°40'24.91" e 8.23 m; até o vértice Pt3, de coordenadas N 8801812.00 m e E 749761.97 m; deste, segue confrontando com Lote 81, com os seguintes azimute plano e distância:21°05'53.46" e 13.72 m; até o vértice Pt0, de coordenadas N 8801824.80 m e E 749766.91 m, encerrando esta descrição. Todas as coordenadas aqui descritas estão georreferenciadas ao Sistema Geodésico Brasileiro, e encontram-se representadas no sistema UTM, referenciadas ao Meridiano Central - 45, tendo como DATUM SIRGAS 2000 .Todos os azimutes e distâncias, área e perímetro foram calculados no plano de projeção UTM.</p>	80/2021
----	--	--	---------



PREFEITURA  
**XIQUE-XIQUE**  
TRABALHO SÉRIO, FUTURO CERTO.

SECRETARIA DA  
AÇÃO SOCIAL,  
TRABALHO E RENDA

81	<p><b>PREFEITURA MUNICIPAL DE XIQUE-XIQUE CNPJ Nº 13.880.257/0001-27 EDIFÍCIO JOSÉ PEREGRINO - PRAÇA DOM MÁXIMO, 384 - CENTRO, XIQUE-XIQUE - BA, 47400-000</b></p>	<p><b>LOTE 81 (oitenta e um) do SETOR 02 (dois) da QUADRA 20 (vinte)</b>, localizado no Bairro Conjunto Habitacional Raul Teixeira Braga, Xique-Xique/BA, com as seguintes descrição, caracterização e confrontações: Inicia-se a descrição deste perímetro no vértice Pt0, de coordenadas N 8801828.72 m e E 749757.02 m, Datum SIRGAS 2000 com Meridiano Central -45, localizado a Rua Cinquenta e Nove, Bairro Conjunto Habitacional Raul Teixeira Braga, deste, segue confrontando com Lotes 17 e 18, com os seguintes azimute plano e distância:111°37'47.22" e 10.61 m; até o vértice Pt1, de coordenadas N 8801824.81 m e E 749766.88 m; deste, segue confrontando com Lote 80, com os seguintes azimute plano e distância:200°59'37.98" e 13.64 m; até o vértice Pt2, de coordenadas N 8801812.08 m e E 749761.99 m; deste, segue confrontando com Rua Cinquenta e Nove, com os seguintes azimute plano e distância:291°26'0.52" e 10.80 m; até o vértice Pt3, de coordenadas N 8801816.02 m e E 749751.94 m; deste, segue confrontando com Lote 82, com os seguintes azimute plano e distância:21°47'42.30" e 13.67 m; até o vértice Pt0, de coordenadas N 8801828.72 m e E 749757.02 m, encerrando esta descrição. Todas as coordenadas aqui descritas estão georreferenciadas ao Sistema Geodésico Brasileiro, e encontram-se representadas no sistema UTM, referenciadas ao Meridiano Central - 45, tendo como DATUM SIRGAS 2000 .Todos os azimutes e distâncias, área e perímetro foram calculados no plano de projeção UTM.</p>	81/2021
----	--	---	---------



PREFEITURA  
**XIQUE-XIQUE**  
TRABALHO SÉRIO, FUTURO CERTO.

SECRETARIA DA  
AÇÃO SOCIAL,  
TRABALHO E RENDA

82	<p><b>PREFEITURA MUNICIPAL DE XIQUE-XIQUE CNPJ Nº 13.880.257/0001-27 EDIFÍCIO JOSÉ PEREGRINO - PRAÇA DOM MÁXIMO, 384 - CENTRO, XIQUE-XIQUE - BA, 47400-000</b></p>	<p><b>LOTE 82 (oitenta e dois) do SETOR 02 (dois) da QUADRA 20 (vinte)</b>, localizado no Bairro Conjunto Habitacional Raul Teixeira Braga, Xique-Xique/BA, com as seguintes descrição, caracterização e confrontações: Inicia-se a descrição deste perímetro no vértice Pt0, de coordenadas N 8801831.93 m e E 749748.93 m, Datum SIRGAS 2000 com Meridiano Central -45, localizado a Rua Cinquenta e Nove, Bairro Conjunto Habitacional Raul Teixeira Braga, deste, segue confrontando com Lote 17, com os seguintes azimute plano e distância:111°38'50.96" e 8.69 m; até o vértice Pt1, de coordenadas N 8801828.72 m e E 749757.01 m; deste, segue confrontando com Lote 81, com os seguintes azimute plano e distância:201°45'56.57" e 14.21 m; até o vértice Pt2, de coordenadas N 8801815.53 m e E 749751.74 m; deste, segue confrontando com Rua Cinquenta e Nove, com os seguintes azimute plano e distância:288°36'28.25" e 8.52 m; até o vértice Pt3, de coordenadas N 8801818.24 m e E 749743.66 m; deste, segue confrontando com Lote 83, com os seguintes azimute plano e distância:21°03'15.82" e 14.66 m; até o vértice Pt0, de coordenadas N 8801831.93 m e E 749748.93 m, encerrando esta descrição. Todas as coordenadas aqui descritas estão georreferenciadas ao Sistema Geodésico Brasileiro,e encontram-se representadas no sistema UTM, referenciadas ao Meridiano Central - 45, tendo como DATUM SIRGAS 2000 .Todos os azimutes e distâncias, área e perímetro foram calculados no plano de projeção UTM.</p>	82/2021
		<b>LOTE 83 (oitenta e três) do SETOR 02</b>	83/2021



PREFEITURA  
**XIQUE-XIQUE**  
TRABALHO SÉRIO, FUTURO CERTO.

SECRETARIA DA  
AÇÃO SOCIAL,  
TRABALHO E RENDA

83	<p><b>PREFEITURA MUNICIPAL DE XIQUE-XIQUE CNPJ Nº 13.880.257/0001-27 EDIFÍCIO JOSÉ PEREGRINO - PRAÇA DOM MÁXIMO, 384 - CENTRO, XIQUE-XIQUE - BA, 47400-000</b></p>	<p>(dois) da <b>QUADRA 20 (vinte)</b>, localizado no Bairro Conjunto Habitacional Raul Teixeira Braga, Xique-Xique/BA, com as seguintes descrição, caracterização e confrontações: Inicia-se a descrição deste perímetro no vértice Pt0, de coordenadas N 8801842.41 m e E 749741.59 m, Datum SIRGAS 2000 com Meridiano Central -45, localizado a Rua Cinquenta e Nove, Bairro Conjunto Habitacional Raul Teixeira Braga, deste, segue confrontando com Lote 15, com os seguintes azimute plano e distância: 112°00'28.82" e 4.24 m; até o vértice Pt1, de coordenadas N 8801840.82 m e E 749745.53 m; deste, segue confrontando com Lote 16, com os seguintes azimute plano e distância: 110°45'24.39" e 5.15 m; até o vértice Pt2, de coordenadas N 8801838.99 m e E 749750.34 m; deste, segue confrontando com Lote 17, com os seguintes azimute plano e distância: 198°54'48.56" e 7.10 m; até o vértice Pt3, de coordenadas N 8801832.27 m e E 749748.04 m; deste, segue confrontando com Lote 17, com os seguintes azimute plano e distância: 111°10'24.35" e 0.96 m; até o vértice Pt4, de coordenadas N 8801831.93 m e E 749748.93 m; deste, segue confrontando com Lote 82, com os seguintes azimute plano e distância: 201°03'21.46" e 14.34 m; até o vértice Pt5, de coordenadas N 8801818.55 m e E 749743.78 m; deste, segue confrontando com Rua Cinquenta e Nove, com os seguintes azimute plano e distância: 289°45'41.91" e 9.26 m; até o vértice Pt6, de coordenadas N 8801821.68 m e E 749735.06 m; deste, segue confrontando com Lote 84, com os seguintes azimute plano e distância: 16°59'22.65" e 15.70 m; até o vértice Pt7, de coordenadas N 8801836.70 m e E 749739.65 m; deste, segue confrontando com Lote 14, com os seguintes azimute plano e distância: 18°47'1.52" e 6.03 m; até o vértice Pt0, de coordenadas N 8801842.41 m e E 749741.59 m, encerrando esta descrição. Todas as coordenadas aqui descritas estão georreferenciadas ao Sistema Geodésico Brasileiro, e encontram-se representadas no sistema UTM, referenciadas ao Meridiano Central -45, tendo como DATUM SIRGAS 2000. Todos os azimutes e distâncias, área e perímetro foram calculados no plano de projeção UTM.</p> <p><b>LOTE 84 (oitenta e quatro) do SETOR 02 (dois) da QUADRA 20 (vinte)</b>, localizado no Bairro Conjunto</p>	84/2021
----	--	--	---------



PREFEITURA  
**XIQUE-XIQUE**  
TRABALHO SÉRIO, FUTURO CERTO.

SECRETARIA DA  
**AÇÃO SOCIAL,  
TRABALHO E RENDA**

84	<p><b>PREFEITURA MUNICIPAL DE XIQUE-XIQUE CNPJ Nº 13.880.257/0001-27 EDIFÍCIO JOSÉ PEREGRINO - PRAÇA DOM MÁXIMO, 384 - CENTRO, XIQUE-XIQUE - BA, 47400-000</b></p>	<p>Habitacional Raul Teixeira Braga, Xique-Xique/BA, com as seguintes descrição, caracterização e confrontações: Inicia-se a descrição deste perímetro no vértice Pt0, de coordenadas N 8801839.69 m e E 749731.43 m, Datum SIRGAS 2000 com Meridiano Central -45, localizado a Rua Cinquenta e Nove, Bairro Conjunto Habitacional Raul Teixeira Braga, deste, segue confrontando com Lote 13, com os seguintes azimute plano e distância:110°45'5.80" e 2.64 m; até o vértice Pt1, de coordenadas N 8801838.75 m e E 749733.90 m; deste, segue confrontando com Lote 14, com os seguintes azimute plano e distância:109°42'26.25" e 6.10 m; até o vértice Pt2, de coordenadas N 8801836.70 m e E 749739.65 m; deste, segue confrontando com Lote 83, com os seguintes azimute plano e distância:196°58'59.16" e 15.75 m; até o vértice Pt3, de coordenadas N 8801821.63 m e E 749735.05 m; deste, segue confrontando com Rua Cinquenta e Nove, com os seguintes azimute plano e distância:288°40'23.52" e 9.12 m; até o vértice Pt4, de coordenadas N 8801824.55 m e E 749726.41 m; deste, segue confrontando com Lote 85, com os seguintes azimute plano e distância:18°22'32.42" e 15.95 m; até o vértice Pt0, de coordenadas N 8801839.69 m e E 749731.43 m, encerrando esta descrição. Todas as coordenadas aqui descritas estão georreferenciadas ao Sistema Geodésico Brasileiro, e encontram-se representadas no sistema UTM, referenciadas ao Meridiano Central - 45, tendo como DATUM SIRGAS 2000 .Todos os azimutes e distâncias, área e perímetro foram calculados no plano de projeção UTM.</p> <p><b>LOTE 85 (oitenta e cinco) do SETOR 02 (dois) da QUADRA 20 (vinte)</b>, localizado no Bairro Conjunto Habitacional Raul Teixeira Braga, Xique-Xique/BA, com as seguintes</p>	85/2021
----	--	--	---------



PREFEITURA  
**XIQUE-XIQUE**  
TRABALHO SÉRIO, FUTURO CERTO.

SECRETARIA DA  
**AÇÃO SOCIAL,  
TRABALHO E RENDA**

85	<b>PREFEITURA MUNICIPAL DE XIQUE-XIQUE CNPJ Nº 13.880.257/0001-27 EDIFÍCIO JOSÉ PEREGRINO - PRAÇA DOM MÁXIMO, 384 - CENTRO, XIQUE-XIQUE - BA, 47400-000</b>	<p>descrição, caracterização e confrontações: Inicia-se a descrição deste perímetro no vértice Pt0, de coordenadas N 8801842.71 m e E 749723.60 m, Datum SIRGAS 2000 com Meridiano Central -45, localizado a Rua Cinquenta e Nove, Bairro Conjunto Habitacional Raul Teixeira Braga, deste, segue confrontando com Lote 11, com os seguintes azimute plano e distância:113°49'52.23" e 1.36 m; até o vértice Pt1, de coordenadas N 8801842.17 m e E 749724.85 m; deste, segue confrontando com Lotes 12 e 13, com os seguintes azimute plano e distância:110°35'57.58" e 7.03 m; até o vértice Pt2, de coordenadas N 8801839.69 m e E 749731.43 m; deste, segue confrontando com Lote 84, com os seguintes azimute plano e distância:198°22'44.03" e 14.16 m; até o vértice Pt3, de coordenadas N 8801826.25 m e E 749726.96 m; deste, segue confrontando com Rua Cinquenta e Nove, com os seguintes azimute plano e distância:289°28'7.44" e 9.40 m; até o vértice Pt4, de coordenadas N 8801829.38 m e E 749718.10 m; deste, segue confrontando com Lote 86, com os seguintes azimute plano e distância:22°25'48.38" e 14.42 m; até o vértice Pt0, de coordenadas N 8801842.71 m e E 749723.60 m, encerrando esta descrição. Todas as coordenadas aqui descritas estão georreferenciadas ao Sistema Geodésico Brasileiro, e encontram-se representadas no sistema UTM, referenciadas ao Meridiano Central - 45, tendo como DATUM SIRGAS 2000 .Todos os azimutes e distâncias, área e perímetro foram calculados no plano de projeção UTM.</p> <p><b>LOTE 86 (oitenta e seis) do SETOR 02 (dois) da QUADRA 20 (vinte)</b>, localizado no Bairro Conjunto Habitacional Raul Teixeira Braga, Xique-Xique/BA, com as seguintes descrição, caracterização e confrontações: Inicia-se a descrição</p>	86/2021
----	---	---	---------





PREFEITURA  
**XIQUE-XIQUE**  
TRABALHO SÉRIO, FUTURO CERTO.

SECRETARIA DA  
AÇÃO SOCIAL,  
TRABALHO E RENDA

86	<p><b>PREFEITURA MUNICIPAL DE XIQUE-XIQUE CNPJ Nº 13.880.257/0001-27 EDIFÍCIO JOSÉ PEREGRINO - PRAÇA DOM MÁXIMO, 384 - CENTRO, XIQUE-XIQUE - BA, 47400-000</b></p>	<p>deste perímetro no vértice Pt0, de coordenadas N 8801844.48 m e E 749719.58 m, Datum SIRGAS 2000 com Meridiano Central -45, localizado a Rua Cinquenta e Nove, Bairro Conjunto Habitacional Raul Teixeira Braga, deste, segue confrontando com Lote 11, com os seguintes azimute plano e distância:113°41'30.27" e 4.39 m; até o vértice Pt1, de coordenadas N 8801842.71 m e E 749723.60 m; deste, segue confrontando com Lote 85, com os seguintes azimute plano e distância:202°25'37.79" e 14.80 m; até o vértice Pt2, de coordenadas N 8801829.03 m e E 749717.96 m; deste, segue confrontando com Rua Cinquenta e Nove, com os seguintes azimute plano e distância:289°38'5.62" e 4.29 m; até o vértice Pt3, de coordenadas N 8801830.47 m e E 749713.92 m; deste, segue confrontando com Lote 87, com os seguintes azimute plano e distância:22°00'43.78" e 15.11 m; até o vértice Pt0, de coordenadas N 8801844.48 m e E 749719.58 m, encerrando esta descrição. Todas as coordenadas aqui descritas estão georreferenciadas ao Sistema Geodésico Brasileiro, e encontram-se representadas no sistema UTM, referenciadas ao Meridiano Central - 45, tendo como DATUM SIRGAS 2000 .Todos os azimutes e distâncias, área e perímetro foram calculados no plano de projeção UTM.</p> <p><b>LOTE 87 (oitenta e sete) do SETOR 02 (dois) da QUADRA 20 (vinte)</b>, localizado no Bairro Conjunto Habitacional Raul Teixeira Braga, Xique-Xique/BA, com as seguintes descrição, caracterização e confrontações: Inicia-se a descrição deste perímetro no vértice Pt0, de coordenadas N 8801845.89 m e E</p>	87/2021
----	--	--	---------



PREFEITURA  
**XIQUE-XIQUE**  
TRABALHO SÉRIO, FUTURO CERTO.

SECRETARIA DA  
AÇÃO SOCIAL,  
TRABALHO E RENDA

87	<p><b>PREFEITURA MUNICIPAL DE XIQUE-XIQUE</b> <b>CNPJ Nº 13.880.257/0001-27 EDIFÍCIO JOSÉ</b> <b>PEREGRINO - PRAÇA DOM MÁXIMO, 384 -</b> <b>CENTRO, XIQUE-XIQUE - BA, 47400-000</b></p>	<p>749716.10 m, Datum SIRGAS 2000 com Meridiano Central -45, localizado a Rua Cinquenta e Nove, Bairro Conjunto Habitacional Raul Teixeira Braga, deste, segue confrontando com Lotes 10 e 11, com os seguintes azimute plano e distância:111°58'39.17" e 3.75 m; até o vértice Pt1, de coordenadas N 8801844.48 m e E 749719.57 m; deste, segue confrontando com Lote 86, com os seguintes azimute plano e distância:202°00'2.92" e 15.06 m; até o vértice Pt2, de coordenadas N 8801830.52 m e E 749713.93 m; deste, segue confrontando com Rua Cinquenta e Nove, com os seguintes azimute plano e distância:289°20'9.17" e 3.27 m; até o vértice Pt3, de coordenadas N 8801831.60 m e E 749710.84 m; deste, segue confrontando com Lote 88, com os seguintes azimute plano e distância:20°11'0.19" e 15.22 m; até o vértice Pt0, de coordenadas N 8801845.89 m e E 749716.10 m, encerrando esta descrição. Todas as coordenadas aqui descritas estão georreferenciadas ao Sistema Geodésico Brasileiro, e encontram-se representadas no sistema UTM, referenciadas ao Meridiano Central -45, tendo como DATUM SIRGAS 2000 .Todos os azimutes e distâncias, área e perímetro foram calculados no plano de projeção UTM.</p> <p><b>LOTE 88 (oitenta e oito) do SETOR 02 (dois) da QUADRA 20 (vinte)</b>, localizado no Bairro Conjunto Habitacional Raul Teixeira Braga, Xique-Xique/BA, com as seguintes descrição, caracterização e confrontações: Inicia-se a descrição deste perímetro no vértice Pt0, de coordenadas N 8801847.77 m e E 749711.42 m, Datum SIRGAS 2000 com Meridiano Central -45, localizado a Rua Cinquenta e Nove, Bairro Conjunto Habitacional Raul Teixeira Braga, deste, segue confrontando com Lote 10, com os seguintes azimute plano e distância:111°59'2.37" e 5.03</p>	88/2021
----	---	--	---------



PREFEITURA  
**XIQUE-XIQUE**  
TRABALHO SÉRIO, FUTURO CERTO.

SECRETARIA DA  
AÇÃO SOCIAL,  
TRABALHO E RENDA

88	<p><b>PREFEITURA MUNICIPAL DE XIQUE-XIQUE CNPJ Nº 13.880.257/0001-27 EDIFÍCIO JOSÉ PEREGRINO - PRAÇA DOM MÁXIMO, 384 - CENTRO, XIQUE-XIQUE - BA, 47400-000</b></p>	<p>m; até o vértice Pt1, de coordenadas N 8801845.89 m e E 749716.09 m; deste, segue confrontando com Lote 87, com os seguintes azimute plano e distância:200°09'39.57" e 15.20 m; até o vértice Pt2, de coordenadas N 8801831.62 m e E 749710.85 m; deste, segue confrontando com Lote 87, com os seguintes azimute plano e distância:287°50'19.94" e 0.47 m; até o vértice Pt3, de coordenadas N 8801831.76 m e E 749710.40 m; deste, segue confrontando com Rua Cinquenta e Nove, com os seguintes azimute plano e distância:198°41'11.69" e 1.91 m; até o vértice Pt4, de coordenadas N 8801829.95 m e E 749709.79 m; deste, segue confrontando com Rua Cinquenta e nove, com os seguintes azimute plano e distância:289°08'5.08" e 5.28 m; até o vértice Pt5, de coordenadas N 8801831.68 m e E 749704.80 m; deste, segue confrontando com Lote 89, com os seguintes azimute plano e distância:22°20'23.28" e 17.19 m; até o vértice Pt6, de coordenadas N 8801847.58 m e E 749711.33 m; deste, segue confrontando com Lote 09, com os seguintes azimute plano e distância:24°56'33.35" e 0.21 m; até o vértice Pt0, de coordenadas N 8801847.77 m e E 749711.42 m, encerrando esta descrição. Todas as coordenadas aqui descritas estão georreferenciadas ao Sistema Geodésico Brasileiro, e encontram-se representadas no sistema UTM, referenciadas ao Meridiano Central -45, tendo como DATUM SIRGAS 2000 .Todos os azimutes e distâncias, área e perímetro foram calculados no plano de projeção UTM.</p> <p><b>LOTE 89 (oitenta e nove) do SETOR 02 (dois) da QUADRA 20 (vinte)</b>, localizado no Bairro Conjunto Habitacional Raul Teixeira Braga, Xique-Xique/BA, com as seguintes descrição, caracterização e confrontações: Inicia-se a descrição deste perímetro no vértice Pt0, de coordenadas N 8801852.03 m e E 749701.96 m, Datum SIRGAS 2000 com Meridiano Central -45, localizado a Rua Cinquenta e Nove, Bairro Conjunto Habitacional Raul Teixeira Braga, deste, segue confrontando com Lotes 07 e 08, com os seguintes azimute plano e distância:112°28'42.47" e 6.47 m; até o vértice Pt1, de coordenadas N 8801849.55 m e E</p>	89/2021
----	--	---	---------



PREFEITURA  
**XIQUE-XIQUE**  
TRABALHO SÉRIO, FUTURO CERTO.

SECRETARIA DA  
AÇÃO SOCIAL,  
TRABALHO E RENDA

89		<p>749707.94 m; deste, segue confrontando com Lote 09, com os seguintes azimute plano e distância:120°12'43.65" e 3.92 m; até o vértice Pt2, de coordenadas N 8801847.58 m e E 749711.33 m; deste, segue confrontando com Lote 88, com os seguintes azimute plano e distância:202°21'49.16" e 17.26 m; até o vértice Pt3, de coordenadas N 8801831.62 m e E 749704.76 m; deste, segue confrontando com Rua Cinquenta e Nove, com os seguintes azimute plano e distância:287°38'55.79" e 9.73 m; até o vértice Pt4, de coordenadas N 8801834.57 m e E 749695.50 m; deste, segue confrontando com Lote 90, com os seguintes azimute plano e distância:20°19'16.43" e 18.61 m; até o vértice Pt0, de coordenadas N 8801852.03 m e E 749701.96 m, encerrando esta descrição. Todas as coordenadas aqui descritas estão georreferenciadas ao Sistema Geodésico Brasileiro, e encontram-se representadas no sistema UTM, referenciadas ao Meridiano Central -45, tendo como DATUM SIRGAS 2000 .Todos os azimutes e distâncias, área e perímetro foram calculados no plano de projeção UTM.</p> <p><b>LOTE 90 (noventa) do SETOR 02 (dois) da QUADRA 20 (vinte)</b>, localizado no Bairro Conjunto Habitacional Raul Teixeira Braga, Xique-Xique/BA, com as seguintes descrição, caracterização e confrontações: Inicia-se a descrição deste perímetro no vértice Pt0, de coordenadas N 8801855.53 m e E 749693.62 m, Datum SIRGAS 2000 com Meridiano Central -45, localizado a Rua Cinquenta e Nove, Bairro Conjunto Habitacional Raul Teixeira Braga, deste, segue confrontando com Lotes 06 e 07, com os seguintes azimute plano e distância:112°39'47.61" e 9.00 m; até o vértice Pt1, de coordenadas N 8801852.06 m e E 749701.92 m; deste, segue confrontando com Lote 89, com os seguintes azimute plano e distância:200°10'54.37" e 18.40 m; até o</p>	90/2021
----	--	---	---------



PREFEITURA  
**XIQUE-XIQUE**  
TRABALHO SÉRIO, FUTURO CERTO.

SECRETARIA DA  
AÇÃO SOCIAL,  
TRABALHO E RENDA

90	<b>PREFEITURA MUNICIPAL DE XIQUE-XIQUE CNPJ Nº 13.880.257/0001-27 EDIFÍCIO JOSÉ PEREGRINO - PRAÇA DOM MÁXIMO, 384 - CENTRO, XIQUE-XIQUE - BA, 47400-000</b>	vértice Pt2, de coordenadas N 8801834.79 m e E 749695.57 m; deste, segue confrontando com Rua Cinquenta e Nove, com os seguintes azimute plano e distância: 288°31'12.61" e 8.16 m; até o vértice Pt3, de coordenadas N 8801837.38 m e E 749687.84 m; deste, segue confrontando com Lote 91, com os seguintes azimute plano e distância: 17°40'13.93" e 19.05 m; até o vértice Pt0, de coordenadas N 8801855.53 m e E 749693.62 m, encerrando esta descrição. Todas as coordenadas aqui descritas estão georreferenciadas ao Sistema Geodésico Brasileiro, e encontram-se representadas no sistema UTM, referenciadas ao Meridiano Central -45, tendo como DATUM SIRGAS 2000. Todos os azimutes e distâncias, área e perímetro foram calculados no plano de projeção UTM.	
91	<b>PREFEITURA MUNICIPAL DE XIQUE-XIQUE CNPJ Nº 13.880.257/0001-27 EDIFÍCIO JOSÉ PEREGRINO - PRAÇA DOM MÁXIMO, 384 - CENTRO, XIQUE-XIQUE - BA, 47400-000</b>	<b>LOTE 91 (noventa e um) do SETOR 02 (dois) da QUADRA 20 (vinte)</b> , localizado no Bairro Conjunto Habitacional Raul Teixeira Braga, Xique-Xique/BA, com as seguintes descrição, caracterização e confrontações: Inicia-se a descrição deste perímetro no vértice Pt0, de coordenadas N 8801858.94 m e E 749686.94 m, Datum SIRGAS 2000 com Meridiano Central -45, localizado a Rua Cinquenta e Nove, Bairro Conjunto Habitacional Raul Teixeira Braga, deste, segue confrontando com Lote 04, com os seguintes azimute plano e distância: 114°40'38.74" e 1.75 m; até o vértice Pt1, de coordenadas N 8801858.21 m e E 749688.53 m; deste, segue confrontando com Lote 05, com os seguintes azimute plano e distância: 114°01'30.97" e 5.74 m; até o vértice Pt2, de coordenadas N 8801855.87 m e E	91/2021



PREFEITURA  
**XIQUE-XIQUE**  
TRABALHO SÉRIO, FUTURO CERTO.

SECRETARIA DA  
**AÇÃO SOCIAL,  
TRABALHO E RENDA**

92	<b>PREFEITURA MUNICIPAL DE XIQUE-XIQUE CNPJ Nº 13.880.257/0001-27 EDIFÍCIO JOSÉ PEREGRINO - PRAÇA DOM MÁXIMO, 384 - CENTRO, XIQUE-XIQUE - BA, 47400-000</b>	<p>749693.77 m; deste, segue confrontando com Lote 06, com os seguintes azimute plano e distância:204°34'36.17" e 0.37 m; até o vértice Pt3, de coordenadas N 8801855.54 m e E 749693.61 m; deste, segue confrontando com Lote 90, com os seguintes azimute plano e distância:197°39'36.43" e 19.00 m; até o vértice Pt4, de coordenadas N 8801837.43 m e E 749687.85 m; deste, segue confrontando com Rua Cinquenta e Nove, com os seguintes azimute plano e distância:288°55'36.53" e 7.83 m; até o vértice Pt5, de coordenadas N 8801839.97 m e E 749680.44 m; deste, segue confrontando com Lote 92, com os seguintes azimute plano e distância:18°55'0.36" e 20.05 m; até o vértice Pt0, de coordenadas N 8801858.94 m e E 749686.94 m, encerrando esta descrição. Todas as coordenadas aqui descritas estão georreferenciadas ao Sistema Geodésico Brasileiro, e encontram-se representadas no sistema UTM, referenciadas ao Meridiano Central -45, tendo como DATUM SIRGAS 2000 .Todos os azimutes e distâncias, área e perímetro foram calculados no plano de projeção UTM.</p> <p><b>LOTE 92 (noventa e dois) do SETOR 02 (dois) da QUADRA 20 (vinte), localizado no Bairro Conjunto Habitacional Raul Teixeira Braga, Xique-Xique/BA, com as seguintes descrição, caracterização e confrontações: Inicia-se a descrição deste perímetro no vértice Pt0, de coordenadas N 8801861.95 m e E 749679.92 m, Datum SIRGAS 2000 com Meridiano Central -45, localizado a Rua Cinquenta e Nove, Bairro Conjunto Habitacional Raul Teixeira Braga, deste, segue confrontando com Lote 03, com os seguintes azimute plano e distância:110°34'43.72" e 2.57 m; até o vértice Pt1, de coordenadas N 8801861.05 m e E 749682.33 m; deste, segue confrontando com Lote 04, com os seguintes azimute plano e distância:114°34'0.20" e 5.07 m ; até o vértice Pt2, de coordenadas N 8801858.94 m e E 749686.94 m; deste, segue confrontando com Lote 91, com os seguintes azimute plano e</b></p>	92/2021
----	---	--	---------



PREFEITURA  
**XIQUE-XIQUE**  
TRABALHO SÉRIO, FUTURO CERTO.

SECRETARIA DA  
AÇÃO SOCIAL,  
TRABALHO E RENDA

93	<b>PREFEITURA MUNICIPAL DE XIQUE-XIQUE CNPJ Nº 13.880.257/0001-27 EDIFÍCIO JOSÉ PEREGRINO - PRAÇA DOM MÁXIMO, 384 - CENTRO, XIQUE-XIQUE - BA, 47400-000</b>	distância:198°56'13.80" e 20.13 m; até o vértice Pt3, de coordenadas N 8801839.90 m e E 749680.41 m; deste, segue confrontando com Rua Cinquenta e Nove, com os seguintes azimute plano e distância:289°16'58.20" e 7.66 m; até o vértice Pt4, de coordenadas N 8801842.43 m e E 749673.19 m; deste, segue confrontando com Lote 93, com os seguintes azimute plano e distância:19°02'40.53" e 20.65 m; até o vértice Pt0, de coordenadas N 8801861.95 m e E 749679.92 m, encerrando esta descrição. Todas as coordenadas aqui descritas estão georreferenciadas ao Sistema Geodésico Brasileiro, e encontram-se representadas no sistema UTM, referenciadas ao Meridiano Central -45, tendo como DATUM SIRGAS 2000 .Todos os azimutes e distâncias, área e perímetro foram calculados no plano de projeção UTM.  <b>LOTE 93 (noventa e três) do SETOR 02 (dois) da QUADRA 20 (vinte), localizado no Bairro Conjunto Habitacional Raul Teixeira Braga, Xique-Xique/BA, com as seguintes descrição, caracterização e confrontações: Inicia-se a descrição deste perímetro no vértice Pt0, de coordenadas N 8801864.52 m e E 749673.14 m, Datum SIRGAS 2000 com Meridiano Central -45, localizado a Rua Cinquenta e Nove, Bairro Conjunto Habitacional Raul Teixeira Braga, deste, segue confrontando com Lotes 02 e 03, com os seguintes azimute plano e distância:110°43'6.73" e 7.24 m; até o vértice Pt1, de coordenadas N 8801861.96 m e E 749679.91 m; deste, segue confrontando com Lote 92, com os seguintes azimute plano e distância:198°59'49.78" e 20.61 m; até o vértice Pt2, de coordenadas N 8801842.48 m e E 749673.20 m; deste, segue confrontando com Rua Cinquenta e Nove, com os seguintes azimute plano e distância:287°41'12.92" e 7.10 m; até o vértice Pt3, de coordenadas N</b>	93/2021
----	---	--	---------



PREFEITURA  
**XIQUE-XIQUE**  
TRABALHO SÉRIO, FUTURO CERTO.

SECRETARIA DA  
AÇÃO SOCIAL,  
TRABALHO E RENDA

	<p><b>94 UBERLANDIO RIBEIRO NONATO</b>, brasileiro, solteiro, maior, pedreiro, RG nº 12.557.369-33- SSP/BA, CPF/MF nº 038.318.265-44;</p> <p>Filiação: Nome da Mãe: Edimilde Ribeiro Nonato.</p> <p>Nome do Pai: -----</p> <p>Endereço: residente e domiciliado na Rua 59, nº 01 B, Bairro Conjunto Habitacional Raul Teixeira Braga, Xique-Xique Bahia/BA.</p>	<p>8801844.63 m e E 749666.43 m; deste, segue confrontando com Lote 94, com os seguintes azimute plano e distância: 18°38'8.54" e 20.99 m; até o vértice Pt0, de coordenadas N 8801864.52 m e E 749673.14 m, encerrando esta descrição. Todas as coordenadas aqui descritas estão georreferenciadas ao Sistema Geodésico Brasileiro, e encontram-se representadas no sistema UTM, referenciadas ao Meridiano Central -45, tendo como DATUM SIRGAS 2000 .Todos os azimutes e distâncias, área e perímetro foram calculados no plano de projeção UTM.</p> <p><b>LOTE 94 (noventa e quatro) do SETOR 02 (dois) da QUADRA 20 (vinte)</b>, localizado no Bairro Conjunto Habitacional Raul Teixeira Braga, Xique-Xique/BA, com as seguintes descrição, caracterização e confrontações: Inicia-se a descrição deste perímetro no vértice Pt0, de coordenadas N 8801867.00 m e E 749666.55 m, Datum SIRGAS 2000 com Meridiano Central -45, localizado a Rua Cinquenta e Nove, Bairro Conjunto Habitacional Raul Teixeira Braga, deste, segue confrontando com Lote 02, com os seguintes azimute plano e distância: 110°36'29.05" e 7.03 m; até o vértice Pt1, de coordenadas N 8801864.53 m e E 749673.13 m; deste, segue confrontando com Lote 93, com os seguintes azimute plano e distância: 198°37'0.03" e 21.13 m; até o vértice Pt2, de coordenadas N 8801844.50 m e E 749666.38 m; deste, segue confrontando com Rua Cinquenta e Nove, com os seguintes azimute plano e distância: 290°08'46.72" e 7.16 m; até o vértice Pt3, de coordenadas N 8801846.96 m e E 749659.66 m; deste, segue confrontando com Lote 95, com os seguintes</p>	<p>94/2021</p>
--	---	--	----------------





PREFEITURA  
**XIQUE-XIQUE**  
TRABALHO SÉRIO, FUTURO CERTO.

SECRETARIA DA  
AÇÃO SOCIAL,  
TRABALHO E RENDA

	<p><b>95</b> PREFEITURA MUNICIPAL DE XIQUE-XIQUE CNPJ Nº 13.880.257/0001-27 EDIFÍCIO JOSÉ PEREGRINO - PRAÇA DOM MÁXIMO, 384 - CENTRO, XIQUE-XIQUE - BA, 47400-000</p>	<p>azimute plano e distância:18°58'44.00" e 21.19 m; até o vértice Pt0, de coordenadas N 8801867.00 m e E 749666.55 m, encerrando esta descrição. Todas as coordenadas aqui descritas estão georreferenciadas ao Sistema Geodésico Brasileiro, e encontram-se representadas no sistema UTM, referenciadas ao Meridiano Central -45, tendo como DATUM SIRGAS 2000 .Todos os azimutes e distâncias, área e perímetro foram calculados no plano de projeção UTM.</p> <p><b>LOTE 95 (noventa e cinco) do SETOR 02 (dois) da QUADRA 20 (vinte)</b>, localizado no Bairro Conjunto Habitacional Raul Teixeira Braga, Xique-Xique/BA, com as seguintes descrição, caracterização e confrontações: Inicia-se a descrição deste perímetro no vértice Pt0, de coordenadas N 8801869.70 m e E 749659.77 m, Datum SIRGAS 2000 com Meridiano Central -45, localizado a Rua Cinquenta e Nove, Bairro Conjunto Habitacional Raul Teixeira Braga, deste, segue confrontando com Lotes 96 e 02, com os seguintes azimute plano e distância:111°42'28.30" e 7.29 m; até o vértice Pt1, de coordenadas N 8801867.00 m e E 749666.55 m; deste, segue confrontando com Lote 94, com os seguintes azimute plano e distância:198°58'22.21" e 21.30 m; até o vértice Pt2, de coordenadas N 8801846.85 m e E 749659.62 m; deste, segue confrontando com Rua Cinquenta e Nove, com os seguintes azimute plano e distância:290°04'48.77" e 7.47 m; até o vértice Pt3, de coordenadas N 8801849.42 m e E 749652.60 m; deste, segue confrontando com Transversal 02, com os seguintes azimute plano e distância:19°28'1.37" e 21.51 m; até o vértice</p>	<p>95/2021</p>
--	---	---	----------------



PREFEITURA  
**XIQUE-XIQUE**  
TRABALHO SÉRIO, FUTURO CERTO.

SECRETARIA DA  
AÇÃO SOCIAL,  
TRABALHO E RENDA

96	<b>PREFEITURA MUNICIPAL DE XIQUE-XIQUE CNPJ Nº 13.880.257/0001-27 EDIFÍCIO JOSÉ PEREGRINO - PRAÇA DOM MÁXIMO, 384 - CENTRO, XIQUE-XIQUE - BA, 47400-000</b>	Pt0, de coordenadas N 8801869.70 m e E 749659.77 m, encerrando esta descrição. Todas as coordenadas aqui descritas estão georreferenciadas ao Sistema Geodésico Brasileiro, e encontram-se representadas no sistema UTM, referenciadas ao Meridiano Central -45, tendo como DATUM SIRGAS 2000. Todos os azimutes e distâncias, área e perímetro foram calculados no plano de projeção UTM.  <b>LOTE 96 (noventa e seis) do SETOR 02 (dois) da QUADRA 20 (vinte)</b> , localizado no Bairro Conjunto Habitacional Raul Teixeira Braga, Xique-Xique/BA, com as seguintes descrição, caracterização e confrontações: Inicia-se a descrição deste perímetro no vértice Pt0, de coordenadas N 8801876.93 m e E 749662.21 m, Datum SIRGAS 2000 com Meridiano Central -45, localizado a Rua Cinquenta e Nove, Bairro Conjunto Habitacional Raul Teixeira Braga, deste, segue confrontando com Lote 01, com os seguintes azimute plano e distância: 198°38'19.31" e 7.63 m; até o vértice Pt1, de coordenadas N 8801869.70 m e E 749659.77 m; deste, segue confrontando com Lote 02, com os seguintes azimute plano e distância: 111°40'39.75" e 5.00 m; até o vértice Pt2, de coordenadas N 8801867.85 m e E 749664.42 m; deste, segue confrontando com Lote 95, com os seguintes azimute plano e distância: 18°46'47.22" e 7.52 m; até o vértice Pt3, de coordenadas N 8801874.97 m e E 749666.84 m; deste, segue confrontando com Transversal 02, com os seguintes azimute plano e distância: 292°58'34.60" e 5.03 m; até o vértice Pt0, de coordenadas N 8801876.93 m e E 749662.21 m, encerrando esta descrição. Todas as coordenadas aqui descritas estão	96/2021
----	---	---	---------



PREFEITURA  
**XIQUE-XIQUE**  
TRABALHO SÉRIO, FUTURO CERTO.

SECRETARIA DA  
AÇÃO SOCIAL,  
TRABALHO E RENDA

		georreferenciadas ao Sistema Geodésico Brasileiro, e encontram-se representadas no sistema UTM, referenciadas ao Meridiano Central -45, tendo como DATUM SIRGAS 2000 .Todos os azimutes e distâncias, área e perímetro foram calculados no plano de projeção UTM.	

1. Os Beneficiários ficam cientificados que apenas poderão gozar das benesses e gratuidades da REURB-S caso cumpram os requisitos previstos na Lei Federal nº 13.465/17 e no Decreto Federal nº 9.310/2018.

Xique-Xique/BA, 27 de Agosto de 2021.

Reinaldo Teixeira Braga Filho  
Prefeito Municipal  
Presidente da Comissão Municipal de Regularização Fundiária



PREFEITURA  
**XIQUE-XIQUE**  
TRABALHO SÉRIO, FUTURO CERTO.

SECRETARIA DA  
AÇÃO SOCIAL,  
TRABALHO E RENDA

	<b>Qualificação do Ocupante/Beneficiário (nome, nacionalidade, profissão, estado civil e endereço)</b>	<b>Identificação do lote específico regularizado</b>	<b>Título de Legitimação Fundiária</b>
1	<b>PREFEITURA MUNICIPAL DE XIQUE-XIQUE CNPJ Nº 13.880.257/0001-27 EDIFÍCIO JOSÉ PEREGRINO - PRAÇA DOM MÁXIMO, 384 - CENTRO, XIQUE-XIQUE - BA, 47400-000</b>	<b>LOTE 01 (um) do SETOR 02 (dois) da QUADRA 21 (vinte e um),</b> localizado no Bairro Conjunto Habitacional Raul Teixeira Braga, Xique-Xique/BA, com as seguintes descrição, caracterização e confrontações: Inicia-se a descrição deste perímetro no vértice Pt0, de coordenadas N 8801840.59 m e E 749648.60 m, Datum SIRGAS 2000 com Meridiano Central -45, localizado a Rua Cinquenta e Nove, deste, segue confrontando com Rua Cinquenta e Nove, com os seguintes azimute plano e distância: 109°01'28.51" e 8.11; até o vértice Pt1, de coordenadas N 8801837.95 m e E 749656.27 m; deste, segue confrontando com Lote 02, com os seguintes azimute plano e distância: 197°34'25.89" e 20.40; até o vértice Pt2, de coordenadas N 8801818.50 m e E 749650.11 m; deste, segue confrontando com Lote 87, com os seguintes azimute plano e distância: 292°00'24.60" e 8.52; até o vértice Pt3, de coordenadas N 8801821.69 m e E 749642.21 m; deste, segue confrontando com Transversal Dois, com os seguintes azimute plano e distância: 18°39'55.50" e 19.95; até o vértice Pt0, de coordenadas N 8801840.59 m e E 749648.60 m, encerrando esta descrição. Todas as coordenadas aqui descritas estão georreferenciadas ao Sistema Geodésico Brasileiro, e encontram-se representadas no sistema UTM, referenciadas ao Meridiano Central -45, tendo como DATUM SIRGAS 2000. Todos os azimutes e distâncias, área e perímetro foram calculados no plano de projeção UTM.	01/2021
2	<b>PREFEITURA MUNICIPAL DE XIQUE-XIQUE CNPJ Nº 13.880.257/0001-27 EDIFÍCIO JOSÉ PEREGRINO - PRAÇA DOM MÁXIMO, 384 - CENTRO, XIQUE-XIQUE - BA, 47400-000</b>	<b>LOTE 02( dois ) do SETOR 02 (dois) da QUADRA 21 (vinte e um),</b> localizado no Bairro Conjunto Habitacional Raul Teixeira Braga, Xique-Xique/BA, com as seguintes descrição, caracterização e confrontações: Inicia-se a descrição deste	02/2021



PREFEITURA  
**XIQUE-XIQUE**  
TRABALHO SÉRIO, FUTURO CERTO.

SECRETARIA DA  
AÇÃO SOCIAL,  
TRABALHO E RENDA

		<p>perímetro no vértice Pt0, de coordenadas N 8801837.95 m e E 749656.28 m, Datum SIRGAS 2000 com Meridiano Central -45, localizado a Rua Cinquenta e Nove, Conjunto Habitacional Raul Teixeira Braga, deste, segue confrontando com Rua Cinquenta e Nove, com os seguintes azimute plano e distância: 107°08'19.17" e 7.59; até o vértice Pt1, de coordenadas N 8801835.71 m e E 749663.53 m; deste, segue confrontando com Lote 03, com os seguintes azimute plano e distância: 197°28'37.67" e 20.74; até o vértice Pt2, de coordenadas N 8801815.93 m e E 749657.30 m; deste, segue confrontando com Lote 87, com os seguintes azimute plano e distância: 289°40'42.86" e 7.63; até o vértice Pt3, de coordenadas N 8801818.50 m e E 749650.11 m; deste, segue confrontando com Lote 01, com os seguintes azimute plano e distância: 17°35'13.50" e 20.40; até o vértice Pt0, de coordenadas N 8801837.95 m e E 749656.28 m, encerrando esta descrição. Todas as coordenadas aqui descritas estão georreferenciadas ao Sistema Geodésico Brasileiro, e encontram-se representadas no sistema UTM, referenciadas ao Meridiano Central -45, tendo como DATUM SIRGAS 2000. Todos os azimutes e distâncias, área e perímetro foram calculados no plano de projeção UTM.</p>	
3	<p><b>PREFEITURA MUNICIPAL DE XIQUE-XIQUE</b> <b>CNPJ Nº 13.880.257/0001-27</b> <b>EDIFÍCIO JOSÉ PEREGRINO - PRAÇA DOM MÁXIMO, 384 - CENTRO, XIQUE-XIQUE - BA, 47400-000</b></p>	<p><b>LOTE 03(três) do SETOR 02 (dois) da QUADRA 21 (vinte e um)</b>, localizado no Bairro Conjunto Habitacional Raul Teixeira Braga, Xique-Xique/BA, com as seguintes descrição, caracterização e confrontações: Inicia-se a descrição deste perímetro no vértice Pt0, de coordenadas N 8801835.71 m e E 749663.54 m, Datum SIRGAS 2000 com Meridiano Central -</p>	03/2021



PREFEITURA  
**XIQUE-XIQUE**  
TRABALHO SÉRIO, FUTURO CERTO.

SECRETARIA DA  
AÇÃO SOCIAL,  
TRABALHO E RENDA

		<p>45, localizado a Rua Cinquenta e Nove, Conjunto Habitacional Raul Teixeira Braga, deste, segue confrontando com Rua Cinquenta e Nove, com os seguintes azimute plano e distância: 110°53'9.37" e 3.70; até o vértice Pt1, de coordenadas N 8801834.39 m e E 749667.00 m; deste, segue confrontando com Lote 04, com os seguintes azimute plano e distância: 195°24'5.51" e 20.62; até o vértice Pt2, de coordenadas N 8801814.51 m e E 749661.53 m; deste, segue confrontando com Lote 85, com os seguintes azimute plano e distância: 288°33'42.62" e 4.45; até o vértice Pt3, de coordenadas N 8801815.92 m e E 749657.31 m; deste, segue confrontando com Lote 02, com os seguintes azimute plano e distância: 17°29'55.38" e 20.74; até o vértice Pt0, de coordenadas N 8801835.71 m e E 749663.54 m, encerrando esta descrição. Todas as coordenadas aqui descritas estão georreferenciadas ao Sistema Geodésico Brasileiro, e encontram-se representadas no sistema UTM, referenciadas ao Meridiano Central -45, tendo como DATUM SIRGAS 2000. Todos os azimutes e distâncias, área e perímetro foram calculados no plano de projeção UTM.</p>	
4	<p><b>PREFEITURA MUNICIPAL DE XIQUE-XIQUE</b> CNPJ Nº 13.880.257/0001-27 <b>EDIFÍCIO JOSÉ PEREGRINO - PRAÇA DOM MÁXIMO, 384 - CENTRO, XIQUE-XIQUE - BA, 47400-000</b></p>	<p><b>LOTE 04 (quatro) do SETOR 02 (dois) da QUADRA 21 (vinte e um)</b>, localizado no Bairro Conjunto Habitacional Raul Teixeira Braga, Xique-Xique/BA, com as seguintes descrição, caracterização e confrontações: Inicia-se a descrição deste perímetro no vértice Pt0, de coordenadas N 8801834.39 m e E 749667.00 m, Datum SIRGAS 2000 com Meridiano Central - 45, localizado a Rua Cinquenta e Nove, Conjunto Habitacional Raul Teixeira Braga, deste, segue confrontando com</p>	04/2021



PREFEITURA  
**XIQUE-XIQUE**  
TRABALHO SÉRIO, FUTURO CERTO.

SECRETARIA DA  
AÇÃO SOCIAL,  
TRABALHO E RENDA

		<p>Rua Cinquenta e Nove, com os seguintes azimute plano e distância:105°06'18.45" e 4.09; até o vértice Pt1, de coordenadas N 8801833.32 m e E 749670.95 m; deste, segue confrontando com Lote 05, com os seguintes azimute plano e distância:197°25'16.53" e 20.76; até o vértice Pt2, de coordenadas N 8801813.52 m e E 749664.74 m; deste, segue confrontando com Lote 85, com os seguintes azimute plano e distância:287°06'14.92" e 3.36; até o vértice Pt3, de coordenadas N 8801814.51 m e E 749661.53 m; deste, segue confrontando com Lote 03, com os seguintes azimute plano e distância:15°23'51.51" e 20.62; até o vértice Pt0, de coordenadas N 8801834.39 m e E 749667.00 m, encerrando esta descrição. Todas as coordenadas aqui descritas estão georreferenciadas ao Sistema Geodésico Brasileiro, e encontram-se representadas no sistema UTM, referenciadas ao Meridiano Central -45, tendo como DATUM SIRGAS 2000 .Todos os azimutes e distâncias, área e perímetro foram calculados no plano de projeção UTM.</p>	
5	<p><b>PREFEITURA MUNICIPAL DE XIQUE-XIQUE CNPJ Nº 13.880.257/0001-27 EDIFÍCIO JOSÉ PEREGRINO - PRAÇA DOM MÁXIMO, 384 - CENTRO, XIQUE-XIQUE - BA, 47400-000</b></p>	<p><b>LOTE 05 (cinco) do SETOR 02 (dois) da QUADRA 21 (vinte e um)</b>, localizado no Bairro Conjunto Habitacional Raul Teixeira Braga, Xique-Xique/BA, com as seguintes descrição, caracterização e confrontações: Inicia-se a descrição deste perímetro no vértice Pt0, de coordenadas N 8801833.32 m e E 749670.95 m, Datum SIRGAS 2000 com Meridiano Central -45, localizado a , deste, segue confrontando com Rua Cinquenta e Nove, com os seguintes</p>	05/2021



PREFEITURA  
**XIQUE-XIQUE**  
TRABALHO SÉRIO, FUTURO CERTO.

SECRETARIA DA  
AÇÃO SOCIAL,  
TRABALHO E RENDA

		<p>azimute plano e distância:109°36'46.52" e 4.06; até o vértice Pt1, de coordenadas N 8801831.96 m e E 749674.77 m; deste, segue confrontando com Lote 06, com os seguintes azimute plano e distância:197°32'40.10" e 20.56; até o vértice Pt2, de coordenadas N 8801812.36 m e E 749668.58 m; deste, segue confrontando com Lote 84, com os seguintes azimute plano e distância:286°50'12.50" e 4.01; até o vértice Pt3, de coordenadas N 8801813.52 m e E 749664.74 m; deste, segue confrontando com LOTE 04, com os seguintes azimute plano e distância:17°25'40.99" e 20.76; até o vértice Pt0, de coordenadas N 8801833.32 m e E 749670.95 m, encerrando esta descrição. Todas as coordenadas aqui descritas estão georreferenciadas ao Sistema Geodésico Brasileiro, e encontram-se representadas no sistema UTM, referenciadas ao Meridiano Central -45, tendo como DATUM SIRGAS 2000 .Todos os azimutes e distâncias, área e perímetro foram calculados no plano de projeção UTM.</p>	
6	<p><b>PREFEITURA MUNICIPAL DE XIQUE-XIQUE CNPJ Nº 13.880.257/0001-27 EDIFÍCIO JOSÉ PEREGRINO - PRAÇA DOM MÁXIMO, 384 - CENTRO, XIQUE-XIQUE - BA, 47400-000</b></p>	<p><b>LOTE 06 (seis) do SETOR 02 (dois) da QUADRA 21 (vinte e um),</b> localizado no Bairro Conjunto Habitacional Raul Teixeira Braga, Xique-Xique/BA, com as seguintes descrição, caracterização e confrontações: Inicia-se a descrição deste perímetro no vértice Pt0, de coordenadas N 8801831.96 m e E 749674.78 m, Datum SIRGAS 2000 com Meridiano Central -45, localizado a Rua Cinquenta e Nove, Bairro Conjunto Habitacional Raul Teixeira Braga deste, segue confrontando com Rua Cinquenta e Nove, com os</p>	06/2021





PREFEITURA  
**XIQUE-XIQUE**  
TRABALHO SÉRIO, FUTURO CERTO.

SECRETARIA DA  
AÇÃO SOCIAL,  
TRABALHO E RENDA

		<p>seguintes azimute plano e distância:109°40'50.63" e 3.35; até o vértice Pt1, de coordenadas N 8801830.83 m e E 749677.93 m; deste, segue confrontando com Lote 07, com os seguintes azimute plano e distância:199°44'58.90" e 20.49; até o vértice Pt2, de coordenadas N 8801811.55 m e E 749671.01 m; deste, segue confrontando com Lote 84, com os seguintes azimute plano e distância:288°23'0.39" e 2.56; até o vértice Pt3, de coordenadas N 8801812.35 m e E 749668.58 m; deste, segue confrontando com Lote 05, com os seguintes azimute plano e distância:17°33'24.41" e 20.56; até o vértice Pt0, de coordenadas N 8801831.96 m e E 749674.78 m, encerrando esta descrição. Todas as coordenadas aqui descritas estão georreferenciadas ao Sistema Geodésico Brasileiro, e encontram-se representadas no sistema UTM, referenciadas ao Meridiano Central - 45, tendo como DATUM SIRGAS 2000 .Todos os azimutes e distâncias, área e perímetro foram calculados no plano de projeção UTM.</p>	
7	<p><b>PREFEITURA MUNICIPAL DE XIQUE-XIQUE CNPJ Nº 13.880.257/0001-27 EDIFÍCIO JOSÉ PEREGRINO - PRAÇA DOM MÁXIMO, 384 - CENTRO, XIQUE-XIQUE - BA, 47400-000</b></p>	<p><b>LOTE 07(sete) do SETOR 02 (dois)da QUADRA 21 (vinte e um)</b>, localizado no Bairro Conjunto Habitacional Raul Teixeira Braga, Xique-Xique/BA, com as seguintes descrição, caracterização e confrontações: Inicia-se a descrição deste perímetro no vértice Pt0, de coordenadas N 8801830.83 m e E 749677.94 m, Datum SIRGAS 2000 com Meridiano Central - 45, localizado a Rua Cinquenta e Nove, Conjunto Habitacional Raul Teixeira Braga, deste, segue confrontando com Rua Cinquenta e Nove, com os seguintes azimute plano e distância:110°11'5.38" e 7.52; até o vértice Pt1, de coordenadas N 8801828.23 m e E 749685.00 m; deste, segue confrontando com Lote 08, com os seguintes azimute plano e</p>	07/2021



PREFEITURA  
**XIQUE-XIQUE**  
TRABALHO SÉRIO, FUTURO CERTO.

SECRETARIA DA  
AÇÃO SOCIAL,  
TRABALHO E RENDA

		<p>distância:197°38'19.21" e 20.29; até o vértice Pt2, de coordenadas N 8801808.89 m e E 749678.85 m; deste, segue confrontando com Lotes 83 e 84, com os seguintes azimute plano e distância:288°41'44.03" e 8.27; até o vértice Pt3, de coordenadas N 8801811.54 m e E 749671.02 m; deste, segue confrontando com Lote 06, com os seguintes azimute plano e distância:19°44'26.16" e 20.49; até o vértice Pt0, de coordenadas N 8801830.83 m e E 749677.94 m, encerrando esta descrição. Todas as coordenadas aqui descritas estão georreferenciadas ao Sistema Geodésico Brasileiro, e encontram-se representadas no sistema UTM, referenciadas ao Meridiano Central -45, tendo como DATUM SIRGAS 2000 .Todos os azimutes e distâncias, área e perímetro foram calculados no plano de projeção UTM.</p>	
8	<p><b>PREFEITURA MUNICIPAL DE XIQUE-XIQUE CNPJ Nº 13.880.257/0001-27 EDIFÍCIO JOSÉ PEREGRINO - PRAÇA DOM MÁXIMO, 384 - CENTRO, XIQUE-XIQUE - BA, 47400-000</b></p>	<p><b>LOTE 08(oito) do SETOR 02 (dois)da QUADRA 21 (vinte e um)</b>, localizado no Bairro Conjunto Habitacional Raul Teixeira Braga, Xique-Xique/BA, com as seguintes descrição, caracterização e confrontações: Inicia-se a descrição deste perímetro no vértice Pt0, de coordenadas N 8801828.23 m e E 749685.01 m, Datum SIRGAS 2000 com Meridiano Central - 45, localizado a ,deste, segue confrontando com Rua Cinquenta e Nove, com os seguintes azimute plano e distância:108°48'54.03" e 2.62; até o vértice Pt1, de coordenadas N 8801827.38 m e E 749687.49 m; deste, segue confrontando com Rua Cinquenta e Nove, com os seguintes azimute plano e distância:18°58'56.79" e 2.07; até o vértice Pt2, de coordenadas N 8801829.34 m e E 749688.16 m; deste, segue</p>	08/2021



PREFEITURA  
**XIQUE-XIQUE**  
TRABALHO SÉRIO, FUTURO CERTO.

SECRETARIA DA  
**AÇÃO SOCIAL,  
TRABALHO E RENDA**

		<p>confrontando com Rua Cinquenta e Nove, com os seguintes azimute plano e distância: 108°45'6.39" e 4.78; até o vértice Pt3, de coordenadas N 8801827.80 m e E 749692.69 m; deste, segue confrontando com Lote 09, com os seguintes azimute plano e distância: 196°55'4.21" e 22.05; até o vértice Pt4, de coordenadas N 8801806.71 m e E 749686.27 m; deste, segue confrontando com Lote 82, com os seguintes azimute plano e distância: 286°21'50.63" e 7.73; até o vértice Pt5, de coordenadas N 8801808.89 m e E 749678.86 m; deste, segue confrontando com Lote 07, com os seguintes azimute plano e distância: 17°38'35.57" e 20.29; até o vértice Pt0, de coordenadas N 8801828.23 m e E 749685.01 m, encerrando esta descrição. Todas as coordenadas aqui descritas estão georreferenciadas ao Sistema Geodésico Brasileiro, e encontram-se representadas no sistema UTM, referenciadas ao Meridiano Central -45, tendo como DATUM SIRGAS 2000. Todos os azimutes e distâncias, área e perímetro foram calculados no plano de projeção UTM.</p>	
<p><b>9</b></p>	<p><b>PREFEITURA MUNICIPAL DE XIQUE-XIQUE CNPJ Nº 13.880.257/0001-27 EDIFÍCIO JOSÉ PEREGRINO - PRAÇA DOM MÁXIMO, 384 - CENTRO, XIQUE-XIQUE - BA, 47400-000</b></p>	<p><b>LOTE 09 (nove) do SETOR 02 (dois) da QUADRA 21 (vinte e um),</b> localizado no Bairro Conjunto Habitacional Raul Teixeira Braga, Xique-Xique/BA, com as seguintes descrição, caracterização e confrontações: Inicia-se a descrição deste perímetro no vértice Pt0, de coordenadas N 8801827.48 m e E 749692.60 m, Datum SIRGAS 2000 com Meridiano Central -45, localizado a Rua Cinquenta e Nove, Conjunto Habitacional Raul Teixeira Braga, deste, segue confrontando com Rua Cinquenta e Nove, com os seguintes azimute plano e distância: 108°30'55.79" e 7.76; até o vértice Pt1, de coordenadas N 8801825.02 m e E 749699.95 m; deste, segue confrontando com Lote 10, com os seguintes azimute plano e</p>	<p>09/2021</p>



PREFEITURA  
**XIQUE-XIQUE**  
TRABALHO SÉRIO, FUTURO CERTO.

SECRETARIA DA  
AÇÃO SOCIAL,  
TRABALHO E RENDA

		<p>distância:198°05'55.27" e 21.67; até o vértice Pt2, de coordenadas N 8801804.42 m e E 749693.22 m; deste, segue confrontando com Lote 81, com os seguintes azimute plano e distância:288°20'12.23" e 7.30; até o vértice Pt3, de coordenadas N 8801806.72 m e E 749686.29 m; deste, segue confrontando com Lote 08, com os seguintes azimute plano e distância:16°53'46.66" e 21.70; até o vértice Pt0, de coordenadas N 8801827.48 m e E 749692.60 m, encerrando esta descrição. Todas as coordenadas aqui descritas estão georreferenciadas ao Sistema Geodésico Brasileiro, e encontram-se representadas no sistema UTM, referenciadas ao Meridiano Central -45, tendo como DATUM SIRGAS 2000 .Todos os azimutes e distâncias, área e perímetro foram calculados no plano de projeção UTM.</p>	
10	<p><b>EDNALVA JESUS OLIVEIRA</b>, brasileira, solteira, maior, pescadora, RG nº 07.978.473-91- SSP/BA, CPF/MF nº 020.595.745-52; Filiação: Nome da Mãe: Maria Francisca de Jesus Nome do Pai: José Mario Bertulino de Oliveira Endereço: residente e domiciliada na Rua 59, nº 09, Bairro Conjunto Habitacional Raul Teixeira Braga, Xique-Xique Bahia/BA.</p>	<p><b>LOTE 10 (dez) do SETOR 02 (dois) da QUADRA 7(sete)</b>, localizado no Bairro Conjunto Habitacional Raul Teixeira Braga, Xique-Xique/BA, com as seguintes descrição, caracterização e confrontações: Inicia-se a descrição deste perímetro no vértice Pt0, de coordenadas N 8801824.64 m e E 749699.83 m, Datum SIRGAS 2000 com Meridiano Central -45, localizado a Rua Cinquenta e Nove, Conjunto Habitacional Raul Teixeira Braga, deste, segue confrontando com Rua Cinquenta e Nove, com os seguintes azimute plano e distância:83°44'8.10" e 0.75; até o vértice Pt1, de coordenadas N 8801824.72 m e E 749700.58 m; deste, segue confrontando com Rua Cinquenta e Nove, com os seguintes azimute plano e distância:108°10'27.88" e 6.40; até o vértice Pt2, de coordenadas N 8801822.72 m e E 749706.66 m; deste, segue confrontando com Rua Cinquenta e Nove, com os seguintes azimute plano e distância:149°27'58.24" e 0.57; até o vértice Pt3, de coordenadas N 8801822.23 m e E 749706.95 m; deste, segue</p>	10/2021



PREFEITURA  
**XIQUE-XIQUE**  
TRABALHO SÉRIO, FUTURO CERTO.

SECRETARIA DA  
AÇÃO SOCIAL,  
TRABALHO E RENDA

		<p>confrontando com Lote 11, com os seguintes azimute plano e distância:196°59'2.70" e 20.98; até o vértice Pt4, de coordenadas N 8801802.17 m e E 749700.82 m; deste, segue confrontando com Lote 80, com os seguintes azimute plano e distância:286°31'55.10" e 7.92; até o vértice Pt5, de coordenadas N 8801804.42 m e E 749693.23 m; deste, segue confrontando com Lote 09, com os seguintes azimute plano e distância:18°05'52.07" e 21.27; até o vértice Pt0, de coordenadas N 8801824.64 m e E 749699.83 m, encerrando esta descrição. Todas as coordenadas aqui descritas estão georreferenciadas ao Sistema Geodésico Brasileiro, e encontram-se representadas no sistema UTM, referenciadas ao Meridiano Central -45, tendo como DATUM SIRGAS 2000 .Todos os azimutes e distâncias, área e perímetro foram calculados no plano de projeção UTM.</p>	
11	<p><b>PREFEITURA MUNICIPAL DE XIQUE-XIQUE CNPJ Nº 13.880.257/0001-27 EDIFÍCIO JOSÉ PEREGRINO - PRAÇA DOM MÁXIMO, 384 - CENTRO, XIQUE-XIQUE - BA, 47400-000</b></p>	<p><b>LOTE 11 (onze) do SETOR 02 (dois) da QUADRA 7(sete),</b> localizado no Bairro Conjunto Habitacional Raul Teixeira Braga, Xique-Xique/BA, com as seguintes descrição, caracterização e confrontações: Inicia-se a descrição deste perímetro no vértice Pt0, de coordenadas N 8801821.13 m e E 749706.62 m, Datum SIRGAS 2000 com Meridiano Central -45, localizado a Rua Cinquenta e Nove, Conjunto Habitacional Raul Teixeira Braga, deste, segue confrontando com Rua Cinquenta e Nove, com os seguintes azimute plano e distância:110°28'10.25" e 7.44; até o vértice Pt1, de coordenadas N 8801818.53 m e E 749713.59 m; deste, segue confrontando com Lote 12, com os seguintes azimute plano e distância:198°22'29.95" e 19.57; até o vértice Pt2, de coordenadas N 8801799.95 m e E 749707.42 m; deste, segue confrontando com Lote 79, com os seguintes azimute plano e distância:288°32'18.15" e 6.96; até o vértice Pt3, de coordenadas N 8801802.16 m e E 749700.83 m; deste, segue confrontando com Lote 10, com os seguintes azimute plano e distância:16°58'56.43" e 19.83; até o vértice Pt0, de coordenadas N 8801821.13 m e E 749706.62 m, encerrando esta descrição. Todas as coordenadas aqui descritas estão georreferenciadas ao Sistema Geodésico Brasileiro, e encontram-se representadas no sistema UTM, referenciadas ao Meridiano</p>	11/2021



PREFEITURA  
**XIQUE-XIQUE**  
TRABALHO SÉRIO, FUTURO CERTO.

SECRETARIA DA  
AÇÃO SOCIAL,  
TRABALHO E RENDA

		Central -45, tendo como DATUM SIRGAS 2000 .Todos os azimutes e distâncias, área e perímetro foram calculados no plano de projeção UTM.	
12	<b>PREFEITURA MUNICIPAL DE XIQUE-XIQUE CNPJ Nº 13.880.257/0001-27 EDIFÍCIO JOSÉ PEREGRINO - PRAÇA DOM MÁXIMO, 384 - CENTRO, XIQUE-XIQUE - BA, 47400-000</b>	<b>LOTE 12 (doze) do SETOR 02 (dois) da QUADRA 21 (vinte e um)</b> , localizado no Bairro Conjunto Habitacional Raul Teixeira Braga, Xique-Xique/BA, com as seguintes descrição, caracterização e confrontações: Inicia-se a descrição deste perímetro no vértice Pt0, de coordenadas N 8801818.53 m e E 749713.60 m, Datum SIRGAS 2000 com Meridiano Central -45, localizado a Rua Cinquenta e Nove, Conjunto Habitacional Raul Teixeira Braga, deste, segue confrontando com Abimael Sotero Barbosa, com os seguintes azimute plano e distância: 108°35'7.75" e 7.69; até o vértice Pt1, de coordenadas N 8801816.08 m e E 749720.89 m; deste, segue confrontando com Lote 13, com os seguintes azimute plano e distância: 197°30'18.43" e 20.43; até o vértice Pt2, de coordenadas N 8801796.60 m e E 749714.74 m; deste, segue confrontando com Lote 78, com os seguintes azimute plano e distância: 294°38'54.41" e 8.05; até o vértice Pt3, de coordenadas N 8801799.95 m e E 749707.43 m;	12/2021



PREFEITURA  
**XIQUE-XIQUE**  
TRABALHO SÉRIO, FUTURO CERTO.

SECRETARIA DA  
AÇÃO SOCIAL,  
TRABALHO E RENDA

		<p>deste, segue confrontando com Lote 11, com os seguintes azimute plano e distância: 18°22'45.37" e 19.57; até o vértice Pt0, de coordenadas N 8801818.53 m e E 749713.60 m, encerrando esta descrição. Todas as coordenadas aqui descritas estão georreferenciadas ao Sistema Geodésico Brasileiro, e encontram-se representadas no sistema UTM, referenciadas ao Meridiano Central - 45, tendo como DATUM SIRGAS 2000. Todos os azimutes e distâncias, área e perímetro foram calculados no plano de projeção UTM.</p>	
13	<p><b>PREFEITURA MUNICIPAL DE XIQUE-XIQUE CNPJ Nº 13.880.257/0001-27 EDIFÍCIO JOSÉ PEREGRINO - PRAÇA DOM MÁXIMO, 384 - CENTRO, XIQUE-XIQUE - BA, 47400-000</b></p>	<p><b>LOTE 13 (treze) do SETOR 02 (dois) da QUADRA 21 (vinte e um)</b>, localizado no Bairro Conjunto Habitacional Raul Teixeira Braga, Xique-Xique/BA, com as seguintes descrição, caracterização e confrontações: Inicia-se a descrição deste perímetro no vértice Pt0, de coordenadas N 8801816.29 m e E 749720.96 m, Datum SIRGAS 2000 com Meridiano Central -45, localizado a Rua Cinquenta e Nove, Conjunto Habitacional Raul Teixeira Braga, deste, segue confrontando com Rua Cinquenta e Nove, com os seguintes azimute plano e distância: 108°52'35.07" e 6.00; até o vértice Pt1, de coordenadas N 8801814.35 m e E 749726.63 m; deste, segue confrontando com Rua Cinquenta e Nove, com os seguintes azimute plano e distância: 194°57'48.84" e 0.41; até o vértice Pt2, de coordenadas N 8801813.95 m e E 749726.53 m; deste, segue confrontando com Rua Cinquenta e Nove, com os seguintes azimute plano e distância: 108°16'29.26" e 1.43; até o vértice Pt3, de coordenadas N 8801813.50 m e E 749727.89 m; deste, segue confrontando com Lote 14, com os seguintes azimute plano e distância: 196°27'12.67" e 20.43; até o vértice Pt4, de coordenadas N 8801793.91 m e E 749722.10 m; deste, segue</p>	13/2021



PREFEITURA  
**XIQUE-XIQUE**  
TRABALHO SÉRIO, FUTURO CERTO.

SECRETARIA DA  
AÇÃO SOCIAL,  
TRABALHO E RENDA

		confrontando com Lote 77, com os seguintes azimute plano e distância: 290°07'44.02" e 7.83; até o vértice Pt5, de coordenadas N 8801796.60 m e E 749714.75 m; deste, segue confrontando com Lote 12, com os seguintes azimute plano e distância: 17°30'10.01" e 20.64; até o vértice Pt0, de coordenadas N 8801816.29 m e E 749720.96 m, encerrando esta descrição. Todas as coordenadas aqui descritas estão georreferenciadas ao Sistema Geodésico Brasileiro, e encontram-se representadas no sistema UTM, referenciadas ao Meridiano Central -45, tendo como DATUM SIRGAS 2000. Todos os azimutes e distâncias, área e perímetro foram calculados no plano de projeção UTM.	
14	<b>VALDEVI GOMES DA SILVA</b> , brasileiro, solteiro, maior, pescador, RG nº 21.098.151-24-SSP/BA, CPF/MF nº 189.941.778-42; Filiação: Nome da Mãe: Ursulina Ferreira Guerra Nome do Pai: Guilhermino José de Santana Endereço: residente e domiciliado na Rua 59, nº 88, Bairro Conjunto Habitacional Raul Teixeira Braga, Xique-Xique Bahia/BA.	<b>LOTE 14(quatorze) do SETOR 02 (dois) da QUADRA 21 (vinte e um)</b> , localizado no Bairro Conjunto Habitacional Raul Teixeira Braga, Xique-Xique/BA, com as seguintes descrições, caracterização e confrontações: Inicia-se a descrição deste perímetro no vértice Pt0, de coordenadas N 8801813.94 m e E 749728.02 m, Datum SIRGAS 2000 com Meridiano Central -45, localizado a Rua Cinquenta e Nove, Conjunto Habitacional Raul Teixeira Braga, deste, segue confrontando com Rua Cinquenta e Nove, com os seguintes azimute plano e distância: 107°50'58.60" e 7.90; até o vértice Pt1, de coordenadas N 8801811.51 m e E 749735.54 m; deste, segue confrontando com Lote 15, com os seguintes azimute plano e distância: 199°23'35.29" e 8.31; até o vértice Pt2, de coordenadas N 8801803.68 m e E 749732.78 m; deste, segue confrontando com Lote 15, com os seguintes azimute plano e distância: 196°00'41.43" e 12.73; até o vértice Pt3, de coordenadas N 8801791.44 m e E 749729.27 m; deste, segue confrontando com Lote 76, com os seguintes azimute plano e distância: 288°56'33.52" e 7.58; até o vértice Pt4, de coordenadas N 8801793.90 m e E 749722.11 m; deste, segue confrontando com Lote 13, com os seguintes azimute plano e distância: 16°27'1.95" e 20.89; até o	14/2021





PREFEITURA  
**XIQUE-XIQUE**  
TRABALHO SÉRIO, FUTURO CERTO.

SECRETARIA DA  
AÇÃO SOCIAL,  
TRABALHO E RENDA

		<p>vértice Pt0, de coordenadas N 8801813.94 m e E 749728.02 m, encerrando esta descrição. Todas as coordenadas aqui descritas estão georreferenciadas ao Sistema Geodésico Brasileiro, e encontram-se representadas no sistema UTM, referenciadas ao Meridiano Central -45, tendo como DATUM SIRGAS 2000. Todos os azimutes e distâncias, área e perímetro foram calculados no plano de projeção UTM.</p>	
15	<p><b>PREFEITURA MUNICIPAL DE XIQUE-XIQUE</b> CNPJ Nº 13.880.257/0001-27 EDIFÍCIO JOSÉ PEREGRINO - PRAÇA DOM MÁXIMO, 384 - CENTRO, XIQUE-XIQUE - BA, 47400-000</p>	<p><b>LOTE 15 (quinze) do SETOR 02 (dois) da QUADRA 21 (vinte e um)</b>, localizado no Bairro Conjunto Habitacional Raul Teixeira Braga, Xique-Xique/BA, com as seguintes descrição, caracterização e confrontações: Inicia-se a descrição deste perímetro no vértice Pt0, de coordenadas N 8801811.25 m e E 749735.45 m, Datum SIRGAS 2000 com Meridiano Central -45, localizado a Rua Cinquenta e Nove, Conjunto Habitacional Raul Teixeira Braga, deste, segue confrontando com Rua Cinquenta e Nove, com os seguintes azimute plano e distância: 108°17'46.34" e 6.01; até o vértice Pt1, de coordenadas N 8801809.36 m e E 749741.16 m; deste, segue confrontando com Lote 16, com os seguintes azimute plano e distância: 201°15'34.94" e 14.96; até o vértice Pt2, de coordenadas N 8801795.41 m e E 749735.73 m; deste, segue confrontando com Lote 16, com os seguintes azimute plano e distância: 193°42'22.56" e 6.04; até o vértice Pt3, de coordenadas N 8801789.54 m e E 749734.30 m; deste, segue confrontando com Lote 75, com os seguintes azimute plano e distância: 290°40'24.60" e 5.37; até o vértice Pt4, de coordenadas N 8801791.44 m e E 749729.27 m; deste, segue confrontando com Lote 14, com os seguintes azimute plano e distância: 16°10'23.30" e 12.92; até o vértice Pt5, de coordenadas N 8801803.85</p>	15/2021



PREFEITURA  
**XIQUE-XIQUE**  
TRABALHO SÉRIO, FUTURO CERTO.

SECRETARIA DA  
AÇÃO SOCIAL,  
TRABALHO E RENDA

		<p>m e E 749732.87 m; deste, segue confrontando com Lote 14, com os seguintes azimute plano e distância: 19°13'9.90" e 7.83; até o vértice Pt0, de coordenadas N 8801811.25 m e E 749735.45 m, encerrando esta descrição. Todas as coordenadas aqui descritas estão georreferenciadas ao Sistema Geodésico Brasileiro, e encontram-se representadas no sistema UTM, referenciadas ao Meridiano Central -45, tendo como DATUM SIRGAS 2000. Todos os azimutes e distâncias, área e perímetro foram calculados no plano de projeção UTM.</p>	
16	<p><b>PREFEITURA MUNICIPAL DE XIQUE-XIQUE</b> <b>CNPJ Nº 13.880.257/0001-27 EDIFÍCIO JOSÉ PEREGRINO - PRAÇA DOM MÁXIMO, 384 - CENTRO, XIQUE-XIQUE - BA, 47400-000</b></p>	<p><b>LOTE 16 (dezesseis)</b> do <b>SETOR 02 (dois)</b> da <b>QUADRA 21 (vinte e um)</b>, localizado no Bairro Conjunto Habitacional Raul Teixeira Braga, Xique-Xique/BA, com as seguintes descrição, caracterização e confrontações: Inicia-se a descrição deste perímetro no vértice Pt0, de coordenadas N 8801809.04 m e E 749741.04 m, Datum SIRGAS 2000 com Meridiano Central -45, localizado a Rua Cinquenta e Nove, Conjunto Habitacional Raul Teixeira Braga, deste, segue confrontando com Rua Cinquenta e Nove, com os seguintes azimute plano e distância: 109°21'48.15" e 5.94; até o vértice Pt1, de coordenadas N 8801807.07 m e E 749746.64 m; deste, segue confrontando com Lote 17, com os seguintes azimute plano e distância: 201°10'27.26" e 20.05; até o vértice Pt2, de coordenadas N 8801788.37 m e E 749739.40 m; deste, segue confrontando com Lote 74, com os seguintes azimute plano e distância: 282°55'56.75" e 5.22; até o vértice Pt3, de coordenadas N 8801789.54 m e E 749734.31 m; deste, segue confrontando com Lote 15, com os seguintes azimute plano e distância: 13°39'41.90" e 6.04; até o vértice Pt4, de coordenadas N 8801795.41 m e E 749735.73 m; deste, segue confrontando com Lote 15, com os seguintes azimute plano e distância: 21°15'57.57" e 14.62; até o vértice Pt0, de coordenadas N 8801809.04 m e E 749741.04 m, encerrando esta descrição. Todas as coordenadas aqui descritas estão georreferenciadas ao</p>	16/2021



PREFEITURA  
**XIQUE-XIQUE**  
TRABALHO SÉRIO, FUTURO CERTO.

SECRETARIA DA  
AÇÃO SOCIAL,  
TRABALHO E RENDA

17	<b>PREFEITURA MUNICIPAL DE XIQUE-XIQUE CNPJ Nº 13.880.257/0001-27 EDIFÍCIO JOSÉ PEREGRINO - PRAÇA DOM MÁXIMO, 384 - CENTRO, XIQUE-XIQUE - BA, 47400-000</b>	<p>Sistema Geodésico Brasileiro, e encontram-se representadas no sistema UTM, referenciadas ao Meridiano Central -45, tendo como DATUM SIRGAS 2000 .Todos os azimutes e distâncias, área e perímetro foram calculados no plano de projeção UTM.</p> <p><b>LOTE 17 (dezessete) do SETOR 02 (dois) da QUADRA 21 (vinte e um),</b> localizado no Bairro Conjunto Habitacional Raul Teixeira Braga, Xique-Xique/BA, com as seguintes descrição, caracterização e confrontações: Inicia-se a descrição deste perímetro no vértice Pt0, de coordenadas N 8801807.34 m e E 749746.75 m, Datum SIRGAS 2000 com Meridiano Central -45, localizado a Rua Cinquenta e Nove, Conjunto Habitacional Raul Teixeira Braga, deste, segue confrontando com Rua Cinquenta e Nove, com os seguintes azimute plano e distância:110°43'0.92" e 5.94; até o vértice Pt1, de coordenadas N 8801805.23 m e E 749752.30 m; deste, segue confrontando com Lote 18, com os seguintes azimute plano e distância:202°29'41.71" e 20.59; até o vértice Pt2, de coordenadas N 8801786.21 m e E 749744.43 m; deste, segue confrontando com Lote 73, com os seguintes azimute plano e distância:293°12'40.57" e 5.47; até o vértice Pt3, de coordenadas N 8801788.37 m e E 749739.40 m; deste, segue confrontando com Lote 16, com os seguintes azimute plano e distância:21°10'48.41" e 20.34; até o vértice Pt0, de coordenadas N 8801807.34 m e E 749746.75 m, encerrando esta descrição. Todas as coordenadas aqui descritas estão georreferenciadas ao Sistema Geodésico Brasileiro, e encontram-se representadas no sistema UTM, referenciadas ao Meridiano Central -45, tendo como DATUM SIRGAS 2000 .Todos os azimutes e distâncias, área e perímetro foram calculados no plano de projeção UTM.</p>	17/2021
----	---	---	---------



PREFEITURA  
**XIQUE-XIQUE**  
TRABALHO SÉRIO, FUTURO CERTO.

SECRETARIA DA  
AÇÃO SOCIAL,  
TRABALHO E RENDA

<p><b>18</b></p>	<p><b>AGUIONE RODRIGUES DE BRITO</b>, brasileira, solteira, maior, lavradora, RG nº 13.758.401-69-SSP/BA, CPF/MF nº 035.089.795-63; Filiação: Nome da Mãe: Alzira Rodrigues de Brito Nome do Pai: João Dias de Brito Endereço: residente e domiciliada na Rua 59, nº 98, Bairro Conjunto Habitacional Raul Teixeira Braga, Xique-Xique Bahia/BA.</p>	<p><b>LOTE 18 (dezoito) do SETOR 02 (dois) da QUADRA 21 (vinte e um)</b>, localizado no Bairro Conjunto Habitacional Raul Teixeira Braga, Xique-Xique/BA, com as seguintes descrição, caracterização e confrontações: Inicia-se a descrição deste perímetro no vértice Pt0, de coordenadas N 8801806.60 m e E 749752.87 m, Datum SIRGAS 2000 com Meridiano Central -45, localizado a Rua Cinquenta e Nove, Conjunto Habitacional Raul Teixeira Braga, deste, segue confrontando com Rua Cinquenta e Nove, com os seguintes azimute plano e distância:111°06'15.55" e 5.13; até o vértice Pt1, de coordenadas N 8801804.75 m e E 749757.66 m; deste, segue confrontando com Lote 19, com os seguintes azimute plano e distância:203°13'17.26" e 22.42; até o vértice Pt2, de coordenadas N 8801784.15 m e E 749748.82 m; deste, segue confrontando com Lote 73, com os seguintes azimute plano e distância:295°05'53.88" e 4.85; até o vértice Pt3, de coordenadas N 8801786.20 m e E 749744.44 m; deste, segue confrontando com Lote 17, com os seguintes azimute plano e distância:22°28'38.93" e 22.07; até o vértice Pt0, de coordenadas N 8801806.60 m e E 749752.87 m, encerrando esta descrição. Todas as coordenadas aqui descritas estão georreferenciadas ao Sistema Geodésico Brasileiro, e encontram-se representadas no sistema UTM, referenciadas ao Meridiano Central -45, tendo como DATUM SIRGAS 2000 .Todos os azimutes e distâncias, área e perímetro foram calculados no plano de projeção UTM.</p>	<p>18/2021</p>
------------------	--	--	----------------



PREFEITURA  
**XIQUE-XIQUE**  
TRABALHO SÉRIO, FUTURO CERTO.

SECRETARIA DA  
AÇÃO SOCIAL,  
TRABALHO E RENDA

19	<p><b>PREFEITURA MUNICIPAL DE XIQUE-XIQUE CNPJ Nº 13.880.257/0001-27 EDIFÍCIO JOSÉ PEREGRINO - PRAÇA DOM MÁXIMO, 384 - CENTRO, XIQUE-XIQUE - BA, 47400-000</b></p>	<p><b>LOTE 19 (dezenove) do SETOR 02 (dois) da QUADRA 21 (vinte e um),</b> localizado no Bairro Conjunto Habitacional Raul Teixeira Braga, Xique- Xique/BA, com as seguintes descrição, caracterização e confrontações: Inicia-se a descrição deste perímetro no vértice Pt0, de coordenadas N 8801804.06 m e E 749757.37 m, Datum SIRGAS 2000 com Meridiano Central -45, localizado a Rua Cinquenta e Nove, Conjunto Habitacional Raul Teixeira Braga, deste, segue confrontando com Rua Cineunta e Nove, com os seguintes azimute plano e distância:109°37'11.32" e 10.00; até o vértice Pt1, de coordenadas N 8801800.70 m e E 749766.79 m; deste, segue confrontando com Lote 20, com os seguintes azimute plano e distância:201°53'3.22" e 22.20; até o vértice Pt2, de coordenadas N 8801780.10 m e E 749758.52 m; deste, segue confrontando com Lotes 71 e 72, com os seguintes azimute plano e distância:292°39'25.10" e 10.50; até o vértice Pt3, de coordenadas N 8801784.15 m e E 749748.83 m; deste, segue confrontando com Lote 18, com os seguintes azimute plano e distância:23°13'46.81" e 21.67; até o vértice Pt0, de coordenadas N 8801804.06 m e E 749757.37 m, encerrando esta descrição. Todas as coordenadas aqui descritas estão georreferenciadas ao Sistema Geodésico Brasileiro, e encontram-se representadas no sistema UTM, referenciadas ao Meridiano Central -45, tendo como DATUM SIRGAS 2000 .Todos os azimutes e distâncias, área e perímetro foram calculados no plano de projeção UTM.</p>	19/2021
----	--	--	---------



PREFEITURA  
**XIQUE-XIQUE**  
TRABALHO SÉRIO, FUTURO CERTO.

SECRETARIA DA  
AÇÃO SOCIAL,  
TRABALHO E RENDA

20	<p><b>PREFEITURA MUNICIPAL DE XIQUE-XIQUE CNPJ Nº 13.880.257/0001-27 EDIFÍCIO JOSÉ PEREGRINO - PRAÇA DOM MÁXIMO, 384 - CENTRO, XIQUE-XIQUE - BA, 47400-000</b></p>	<p><b>LOTE 20 (vinte) do SETOR 02 (dois) da QUADRA 21 (vinte e um)</b>, localizado no Bairro Conjunto Habitacional Raul Teixeira Braga, Xique-Xique/BA, com as seguintes descrição, caracterização e confrontações: Inicia-se a descrição deste perímetro no vértice Pt0, de coordenadas N 8801800.70 m e E 749766.80 m, Datum SIRGAS 2000 com Meridiano Central - 45, localizado a Rua Cinquenta e Nove, Conjunto Habitacional Raul Teixeira Braga, deste, segue confrontando com Rua Sessenta e Nove, com os seguintes azimute plano e distância:111°49'8.24" e 5.74; até o vértice Pt1, de coordenadas N 8801798.57 m e E 749772.13 m; deste, segue confrontando com Lote 21, com os seguintes azimute plano e distância:200°23'52.85" e 24.60; até o vértice Pt2, de coordenadas N 8801775.51 m e E 749763.56 m; deste, segue confrontando com Lote 70, com os seguintes azimute plano e distância:294°48'42.32" e 6.38; até o vértice Pt3, de coordenadas N 8801778.19 m e E 749757.76 m; deste, segue confrontando com Lote 19, com os seguintes azimute plano e distância:21°52'11.76" e 24.25; até o vértice Pt0, de coordenadas N 8801800.70 m e E 749766.80 m, encerrando esta descrição. Todas as coordenadas aqui descritas estão georreferenciadas ao Sistema Geodésico Brasileiro, e encontram-se representadas no sistema UTM, referenciadas ao Meridiano Central -45, tendo como DATUM SIRGAS 2000 .Todos os azimutes e distâncias, área e perímetro foram calculados no plano de projeção UTM.</p>	20/2021
----	--	---	---------



PREFEITURA  
**XIQUE-XIQUE**  
TRABALHO SÉRIO, FUTURO CERTO.

SECRETARIA DA  
AÇÃO SOCIAL,  
TRABALHO E RENDA

21	<p><b>PREFEITURA MUNICIPAL DE XIQUE-XIQUE</b> <b>CNPJ Nº 13.880.257/0001-27 EDIFÍCIO JOSÉ PEREGRINO - PRAÇA DOM MÁXIMO, 384 - CENTRO, XIQUE-XIQUE - BA, 47400-000</b></p>	<p><b>LOTE 21 (vinte e um) do SETOR 02 (dois) da QUADRA 21 (vinte e um),</b> localizado no Bairro Conjunto Habitacional Raul Teixeira Braga, Xique-Xique/BA, com as seguintes descrição, caracterização e confrontações: Inicia-se a descrição deste perímetro no vértice Pt0, de coordenadas N 8801798.56 m e E 749772.13 m, Datum SIRGAS 2000 com Meridiano Central -45, localizado a Rua Cinquenta e Nove, Conjunto Habitacional Raul Teixeira Braga, deste, segue confrontando com Rua Cinquenta e Nove, com os seguintes azimute plano e distância:109°00'42.06" e 5.07; até o vértice Pt1, de coordenadas N 8801796.91 m e E 749776.93 m; deste, segue confrontando com Lote 22, com os seguintes azimute plano e distância:198°59'12.33" e 25.07; até o vértice Pt2, de coordenadas N 8801773.20 m e E 749768.77 m; deste, segue confrontando com Lote 69, com os seguintes azimute plano e distância:293°53'26.47" e 5.69; até o vértice Pt3, de coordenadas N 8801775.51 m e E 749763.57 m; deste, segue confrontando com Lote 20, com os seguintes azimute plano e distância:20°23'0.59" e 24.59; até o vértice Pt0, de coordenadas N 8801798.56 m e E 749772.13 m, encerrando esta descrição. Todas as coordenadas aqui descritas estão georreferenciadas ao Sistema Geodésico Brasileiro, e encontram-se representadas no sistema UTM, referenciadas ao Meridiano Central -45, tendo como DATUM SIRGAS 2000 .Todos os azimutes e distâncias, área e perímetro foram calculados no plano de projeção UTM.</p>	21/2021
	<b>PREFEITURA MUNICIPAL DE XIQUE-XIQUE</b>	<b>LOTE 22 (vinte e dois) do SETOR 02</b>	22/2021









PREFEITURA  
**XIQUE-XIQUE**  
TRABALHO SÉRIO, FUTURO CERTO.

SECRETARIA DA  
AÇÃO SOCIAL,  
TRABALHO E RENDA

<p>25</p>	<p><b>URANIA BATISTA GUERRA</b>, brasileira, solteira, maior, lavradora, RG nº 2360912-5- SSP/MT, CPF/MF nº 061.636.895-00; Filiação: Nome da Mãe: Apolinária Batista Guerra Nome do Pai: ----- Endereço: residente e domiciliada na Rua 59, nº 148, Bairro Conjunto Habitacional Raul Teixeira Braga, Xique-Xique Bahia/BA.</p>	<p>de coordenadas N 8801790.53 m e E 749795.72 m, Datum SIRGAS 2000 com Meridiano Central -45, localizado a Rua Cinquenta e Nove, Conjunto Habitacional Raul Teixeira Braga, deste, segue confrontando com Rua Cinquenta e Nove, com os seguintes azimute plano e distância:109°49'45.95" e 13.65; até o vértice Pt1, de coordenadas N 8801785.90 m e E 749808.56 m; deste, segue confrontando com Lote 25, com os seguintes azimute plano e distância:196°48'48.89" e 21.97; até o vértice Pt2, de coordenadas N 8801764.87 m e E 749802.21 m; deste, segue confrontando com Lote 63, com os seguintes azimute plano e distância:290°00'7.95" e 5.76; até o vértice Pt3, de coordenadas N 8801766.84 m e E 749796.79 m; deste, segue confrontando com Lotes 64 e 65, com os seguintes azimute plano e distância:289°29'33.62" e 9.57; até o vértice Pt4, de coordenadas N 8801770.03 m e E 749787.78 m; deste, segue confrontando com Lote 23, com os seguintes azimute plano e distância:21°11'21.40" e 21.99; até o vértice Pt0, de coordenadas N 8801790.53 m e E 749795.72 m, encerrando esta descrição. Todas as coordenadas aqui descritas estão georreferenciadas ao Sistema Geodésico Brasileiro, e encontram-se representadas no sistema UTM, referenciadas ao Meridiano Central -45, tendo como DATUM SIRGAS 2000 .Todos os azimutes e distâncias, área e perímetro foram calculados no plano de projeção UTM.</p> <p><b>LOTE 25 (vinte e cinco) do SETOR 02 (dois) da QUADRA 21 (vinte e um)</b>, localizado no Bairro Conjunto Habitacional Raul Teixeira Braga, Xique-Xique/BA, com as seguintes descrição, caracterização e confrontações: Inicia-se a descrição deste perímetro no vértice Pt0, de coordenadas N 8801785.82 m e E 749808.60 m, Datum SIRGAS 2000 com Meridiano Central -45, localizado a Rua</p>	<p>25/2021</p>
-----------	--	--	----------------



PREFEITURA  
**XIQUE-XIQUE**  
TRABALHO SÉRIO, FUTURO CERTO.

SECRETARIA DA  
**AÇÃO SOCIAL,  
TRABALHO E RENDA**

26	<p><b>PREFEITURA MUNICIPAL DE XIQUE-XIQUE</b> CNPJ Nº 13.880.257/0001-27 EDIFÍCIO JOSÉ PEREGRINO - PRAÇA DOM MÁXIMO, 384 - CENTRO, XIQUE-XIQUE - BA, 47400-000</p>	<p>Cinquenta e Nove, Conjunto Habitacional Raul Teixeira Braga, deste, segue confrontando com Rua Cinquenta e Nove, com os seguintes azimute plano e distância:110°02'18.49" e 5.84; até o vértice Pt1, de coordenadas N 8801783.82 m e E 749814.08 m; deste, segue confrontando com Lote 26, com os seguintes azimute plano e distância:196°23'18.89" e 21.77; até o vértice Pt2, de coordenadas N 8801762.94 m e E 749807.94 m; deste, segue confrontando com Lotes 62 , com os seguintes azimute plano e distância:288°52'41.88" e 4.22; até o vértice Pt3, de coordenadas N 8801764.30 m e E 749803.95 m; deste, segue confrontando com Lote 63, com os seguintes azimute plano e distância:288°01'10.62" e 1.83; até o vértice Pt4, de coordenadas N 8801764.87 m e E 749802.21 m; deste, segue confrontando com Lote 24, com os seguintes azimute plano e distância:16°56'45.58" e 21.91; até o vértice Pt0, de coordenadas N 8801785.82 m e E 749808.60 m, encerrando esta descrição. Todas as coordenadas aqui descritas estão georreferenciadas ao Sistema Geodésico Brasileiro, e encontram-se representadas no sistema UTM, referenciadas ao Meridiano Central -45, tendo como DATUM SIRGAS 2000 .Todos os azimutes e distâncias, área e perímetro foram calculados no plano de projeção UTM.</p> <p><b>LOTE 26 (vinte e seis) do SETOR 02 (dois) da QUADRA 21 (vinte e um),</b> localizado no Bairro Conjunto Habitacional Raul Teixeira Braga, Xique-Xique/BA, com as seguintes descrição, caracterização e confrontações: Inicia-se a descrição deste perímetro no vértice Pt0, de coordenadas N 8801783.82 m e E 749814.10 m, Datum SIRGAS 2000 com Meridiano Central -45, localizado a Rua Cinquenta e Nove, Conjunto Habitacional Raul Teixeira Braga, deste, segue confrontando com Rua Ciquenta e Nove,</p>	26/2021
----	--	--	---------



PREFEITURA  
**XIQUE-XIQUE**  
TRABALHO SÉRIO, FUTURO CERTO.

SECRETARIA DA  
AÇÃO SOCIAL,  
TRABALHO E RENDA

27	<p><b>PREFEITURA MUNICIPAL DE XIQUE-XIQUE CNPJ Nº 13.880.257/0001-27 EDIFÍCIO JOSÉ PEREGRINO - PRAÇA DOM MÁXIMO, 384 - CENTRO, XIQUE-XIQUE - BA, 47400-000</b></p>	<p>com os seguintes azimute plano e distância:108°02'40.14" e 6.11; até o vértice Pt1, de coordenadas N 8801781.92 m e E 749819.91 m; deste, segue confrontando com Lote 27, com os seguintes azimute plano e distância:195°16'45.08" e 21.84; até o vértice Pt2, de coordenadas N 8801760.85 m e E 749814.16 m; deste, segue confrontando com Lotes 61 e 62, com os seguintes azimute plano e distância:288°32'56.49" e 6.55; até o vértice Pt3, de coordenadas N 8801762.94 m e E 749807.95 m; deste, segue confrontando com Lote 25, com os seguintes azimute plano e distância:16°24'48.67" e 21.77; até o vértice Pt0, de coordenadas N 8801783.82 m e E 749814.10 m, encerrando esta descrição. Todas as coordenadas aqui descritas estão georreferenciadas ao Sistema Geodésico Brasileiro, e encontram-se representadas no sistema UTM, referenciadas ao Meridiano Central -45, tendo como DATUM SIRGAS 2000 .Todos os azimutes e distâncias, área e perímetro foram calculados no plano de projeção UTM.</p> <p><b>LOTE 27 (vinte e sete) do SETOR 02 (dois) da QUADRA 21 (vinte e um),</b> localizado no Bairro Conjunto Habitacional Raul Teixeira Braga, Xique-Xique/BA, com as seguintes descrição, caracterização e confrontações: Inicia-se a descrição deste perímetro no vértice Pt0, de coordenadas N 8801781.92 m e E 749819.92 m, Datum SIRGAS 2000 com Meridiano Central -45, localizado a Rua Cinquenta e Nove, Conjunto Habitacional Raul Teixeira Braga, deste, segue confrontando com Rua Cinquenta e Nove, com os seguintes azimute plano e distância:109°41'7.14" e 8.38; até o vértice Pt1, de coordenadas N 8801779.10</p>	27/2021
----	--	---	---------



PREFEITURA  
**XIQUE-XIQUE**  
TRABALHO SÉRIO, FUTURO CERTO.

SECRETARIA DA  
AÇÃO SOCIAL,  
TRABALHO E RENDA

28	<p><b>PREFEITURA MUNICIPAL DE XIQUE-XIQUE</b> <b>CNPJ Nº 13.880.257/0001-27 EDIFÍCIO JOSÉ</b> <b>PEREGRINO - PRAÇA DOM MÁXIMO, 384 -</b> <b>CENTRO, XIQUE-XIQUE - BA, 47400-000</b></p>	<p>m e E 749827.81 m; deste, segue confrontando com Lote 28, com os seguintes azimute plano e distância:197°47'24.63" e 21.88; até o vértice Pt2, de coordenadas N 8801758.26 m e E 749821.13 m; deste, segue confrontando com Lote 60, com os seguintes azimute plano e distância:290°42'51.87" e 2.75; até o vértice Pt3, de coordenadas N 8801759.23 m e E 749818.56 m; deste, segue confrontando com Lote 61, com os seguintes azimute plano e distância:290°11'44.46" e 4.69; até o vértice Pt4, de coordenadas N 8801760.85 m e E 749814.16 m; deste, segue confrontando com Lote 26, com os seguintes azimute plano e distância:15°17'6.81" e 21.84; até o vértice Pt0, de coordenadas N 8801781.92 m e E 749819.92 m, encerrando esta descrição. Todas as coordenadas aqui descritas estão georreferenciadas ao Sistema Geodésico Brasileiro, e encontram-se representadas no sistema UTM, referenciadas ao Meridiano Central -45, tendo como DATUM SIRGAS 2000 .Todos os azimutes e distâncias, área e perímetro foram calculados no plano de projeção UTM.</p> <p><b>LOTE 28 (vinte e oito) do SETOR 02 (dois) da QUADRA 21 (vinte e um),</b> localizado no Bairro Conjunto Habitacional Raul Teixeira Braga, Xique-Xique/BA, com as seguintes descrição, caracterização e confrontações: Inicia-se a descrição deste perímetro no vértice Pt0, de coordenadas N 8801780.24 m e E 749828.20 m, Datum SIRGAS 2000 com Meridiano Central -45, localizado a , deste, segue confrontando com Rua Cinquenta e Nove, com os seguintes azimute plano e distância:108°35'22.18" e 5.05; até o vértice Pt1, de coordenadas N 8801778.63 m e E 749832.98 m; deste, segue confrontando com Lote 29, com os seguintes azimute plano e distância:199°05'44.93" e 23.27; até o vértice Pt2, de coordenadas N 8801756.64</p>	28/2021
----	---	---	---------



PREFEITURA  
**XIQUE-XIQUE**  
TRABALHO SÉRIO, FUTURO CERTO.

SECRETARIA DA  
AÇÃO SOCIAL,  
TRABALHO E RENDA

29	<p><b>PREFEITURA MUNICIPAL DE XIQUE-XIQUE</b> <b>CNPJ Nº 13.880.257/0001-27 EDIFÍCIO JOSÉ</b> <b>PEREGRINO - PRAÇA DOM MÁXIMO, 384 -</b> <b>CENTRO, XIQUE-XIQUE - BA, 47400-000</b></p>	<p>m e E 749825.37 m; deste, segue confrontando com Lote 59, com os seguintes azimute plano e distância:292°20'47.29" e 0.73; até o vértice Pt3, de coordenadas N 8801756.92 m e E 749824.69 m; deste, segue confrontando com Lote 60, com os seguintes azimute plano e distância:290°41'59.69" e 3.80; até o vértice Pt4, de coordenadas N 8801758.26 m e E 749821.13 m; deste, segue confrontando com Lote 27, com os seguintes azimute plano e distância:17°49'0.63" e 23.09; até o vértice Pt0, de coordenadas N 8801780.24 m e E 749828.20 m, encerrando esta descrição. Todas as coordenadas aqui descritas estão georreferenciadas ao Sistema Geodésico Brasileiro, e encontram-se representadas no sistema UTM, referenciadas ao Meridiano Central -45, tendo como DATUM SIRGAS 2000 .Todos os azimutes e distâncias, área e perímetro foram calculados no plano de projeção UTM.</p> <p><b>LOTE 29 (vinte e nove) do SETOR 02 (dois) da QUADRA 21 (vinte e um),</b> localizado no Bairro Conjunto Habitacional Raul Teixeira Braga, Xique-Xique/BA, com as seguintes descrição, caracterização e confrontações: Inicia-se a descrição deste perímetro no vértice Pt0, de coordenadas N 8801777.89 m e E 749832.73 m, Datum SIRGAS 2000 com Meridiano Central -45, localizado a Rua Cinquenta e Nove, Conjunto Habitacional Raul Teixeira Braga, deste, segue confrontando com Rua Cinquenta e Nove, com os seguintes azimute plano e distância:108°21'35.44" e 6.07; até o vértice Pt1, de coordenadas N 8801775.98 m e E 749838.49 m; deste, segue confrontando com Lote 30, com os seguintes azimute plano e distância:198°11'6.35" e 22.50; até o vértice Pt2, de coordenadas N 8801754.60 m e E 749831.47 m; deste, segue</p>	29/2021
----	---	--	---------



PREFEITURA  
**XIQUE-XIQUE**  
TRABALHO SÉRIO, FUTURO CERTO.

SECRETARIA DA  
AÇÃO SOCIAL,  
TRABALHO E RENDA

30	<p><b>PREFEITURA MUNICIPAL DE XIQUE-XIQUE CNPJ Nº 13.880.257/0001-27 EDIFÍCIO JOSÉ PEREGRINO - PRAÇA DOM MÁXIMO, 384 - CENTRO, XIQUE-XIQUE - BA, 47400-000</b></p>	<p>confrontando com Lote 59, com os seguintes azimute plano e distância: 288°25'26.08" e 6.42; até o vértice Pt3, de coordenadas N 8801756.63 m e E 749825.38 m; deste, segue confrontando com Lote 28, com os seguintes azimute plano e distância: 19°05'15.01" e 22.49; até o vértice Pt0, de coordenadas N 8801777.89 m e E 749832.73 m, encerrando esta descrição. Todas as coordenadas aqui descritas estão georreferenciadas ao Sistema Geodésico Brasileiro, e encontram-se representadas no sistema UTM, referenciadas ao Meridiano Central -45, tendo como DATUM SIRGAS 2000. Todos os azimutes e distâncias, área e perímetro foram calculados no plano de projeção UTM.</p> <p><b>LOTE 30 (trinta) do SETOR 02 (dois) da QUADRA 21 (vinte e um)</b>, localizado no Bairro Conjunto Habitacional Raul Teixeira Braga, Xique-Xique/BA, com as seguintes descrição, caracterização e confrontações: Inicia-se a descrição deste perímetro no vértice Pt0, de coordenadas N 8801775.98 m e E 749838.49 m, Datum SIRGAS 2000 com Meridiano Central -45, localizado a Rua Cinquenta e Nove, Conjunto Habitacional Raul Teixeira Braga, deste, segue confrontando com Rua Cinquenta e Nove, com os seguintes azimute plano e distância: 108°11'18.51" e 5.29; até o vértice Pt1, de coordenadas N 8801774.32 m e E 749843.52 m; deste, segue confrontando com Lote 31, com os seguintes azimute plano e distância: 197°21'54.49" e 22.62; até o vértice Pt2, de coordenadas N 8801752.73 m e E 749836.77 m; deste, segue confrontando com Lote 58, com os seguintes azimute plano e distância: 289°28'43.42" e 5.62; até o vértice Pt3, de coordenadas N 8801754.60</p>	30/2021
----	--	---	---------



PREFEITURA  
**XIQUE-XIQUE**  
TRABALHO SÉRIO, FUTURO CERTO.

SECRETARIA DA  
AÇÃO SOCIAL,  
TRABALHO E RENDA

31	<p><b>PREFEITURA MUNICIPAL DE XIQUE-XIQUE CNPJ Nº 13.880.257/0001-27 EDIFÍCIO JOSÉ PEREGRINO - PRAÇA DOM MÁXIMO, 384 - CENTRO, XIQUE-XIQUE - BA, 47400-000</b></p>	<p>m e E 749831.48 m; deste, segue confrontando com Lote 29, com os seguintes azimute plano e distância:18°10'45.56" e 22.50; até o vértice Pt0, de coordenadas N 8801775.98 m e E 749838.49 m, encerrando esta descrição. Todas as coordenadas aqui descritas estão georreferenciadas ao Sistema Geodésico Brasileiro,e encontram-se representadas no sistema UTM, referenciadas ao Meridiano Central -45, tendo como DATUM SIRGAS 2000 .Todos os azimutes e distâncias, área e perímetro foram calculados no plano de projeção UTM.</p> <p><b>LOTE 31 (trinta e um) do SETOR 02 (dois) da QUADRA 21 (vinte e um),</b> localizado no Bairro Conjunto Habitacional Raul Teixeira Braga, Xique-Xique/BA, com as seguintes descrição, caracterização e confrontações: Inicia-se a descrição deste perímetro no vértice Pt0, de coordenadas N 8801774.32 m e E 749843.53 m, Datum SIRGAS 2000 com Meridiano Central -45, localizado a Rua Cinquenta e Nove, Conjunto Habitacional Raul Teixeira Braga,deste, segue confrontando com Rua Cinquenta e Nove , com os seguintes azimute plano e distância:110°12'0.53" e 5.39; até o vértice Pt1, de coordenadas N 8801772.46 m e E 749848.59 m; deste, segue confrontando com Lote 32, com os seguintes azimute plano e distância:200°39'30.70" e 22.54; até o vértice Pt2, de coordenadas N 8801751.37 m e E 749840.63 m; deste, segue confrontando com Lote 58, com os seguintes azimute plano e distância:289°26'24.39" e 4.09; até o vértice Pt3, de coordenadas N 8801752.73 m e E 749836.78 m; deste, segue confrontando com Lote 30, com os</p>	31/2021
----	--	--	---------





PREFEITURA  
**XIQUE-XIQUE**  
TRABALHO SÉRIO, FUTURO CERTO.

SECRETARIA DA  
AÇÃO SOCIAL,  
TRABALHO E RENDA

32	<p><b>PREFEITURA MUNICIPAL DE XIQUE-XIQUE</b> <b>CNPJ Nº 13.880.257/0001-27 EDIFÍCIO JOSÉ</b> <b>PEREGRINO - PRAÇA DOM MÁXIMO, 384 -</b> <b>CENTRO, XIQUE-XIQUE - BA, 47400-000</b></p>	<p>seguintes azimute plano e distância:17°21'15.10" e 22.62; até o vértice Pt0, de coordenadas N 8801774.32 m e E 749843.53 m, encerrando esta descrição. Todas as coordenadas aqui descritas estão georreferenciadas ao Sistema Geodésico Brasileiro, e encontram-se representadas no sistema UTM, referenciadas ao Meridiano Central -45, tendo como DATUM SIRGAS 2000 .Todos os azimutes e distâncias, área e perímetro foram calculados no plano de projeção UTM.</p> <p><b>LOTE 32 (trinta e dois) do SETOR 02 (dois) da QUADRA 21 (vinte e um),</b> localizado no Bairro Conjunto Habitacional Raul Teixeira Braga, Xique-Xique/BA, com as seguintes descrição, caracterização e confrontações: Inicia-se a descrição deste perímetro no vértice Pt0, de coordenadas N 8801772.47 m e E 749848.60 m, Datum SIRGAS 2000 com Meridiano Central -45, localizado a Rua Cinquenta e Nove, Conjunto Habitacional Raul Teixeira Braga, deste, segue confrontando com Rua Cinquenta e Nove, com os seguintes azimute plano e distância:110°46'9.00" e 6.16; até o vértice Pt1, de coordenadas N 8801770.29 m e E 749854.36 m; deste, segue confrontando com Lote 33, com os seguintes azimute plano e distância:202°25'59.57" e 22.36; até o vértice Pt2, de coordenadas N 8801749.62 m e E 749845.82 m; deste, segue confrontando com Lotes 57 e 58, com os seguintes azimute plano e distância:288°36'24.94" e 5.47; até o vértice Pt3, de coordenadas N 8801751.36 m e E 749840.64 m; deste, segue confrontando com Lote 31, com os seguintes azimute plano e distância:20°40'13.02" e 22.56; até o vértice Pt0, de coordenadas N 8801772.47</p>	32/2021
----	---	---	---------



PREFEITURA  
**XIQUE-XIQUE**  
TRABALHO SÉRIO, FUTURO CERTO.

SECRETARIA DA  
AÇÃO SOCIAL,  
TRABALHO E RENDA

33	<p><b>PREFEITURA MUNICIPAL DE XIQUE-XIQUE CNPJ Nº 13.880.257/0001-27 EDIFÍCIO JOSÉ PEREGRINO - PRAÇA DOM MÁXIMO, 384 - CENTRO, XIQUE-XIQUE - BA, 47400-000</b></p>	<p>m e E 749848.60 m, encerrando esta descrição. Todas as coordenadas aqui descritas estão georreferenciadas ao Sistema Geodésico Brasileiro, e encontram-se representadas no sistema UTM, referenciadas ao Meridiano Central -45, tendo como DATUM SIRGAS 2000 .Todos os azimutes e distâncias, área e perímetro foram calculados no plano de projeção UTM.</p> <p><b>LOTE 33 (trinta e três) do SETOR 02 (dois) da QUADRA 21 (vinte e um)</b>, localizado no Bairro Conjunto Habitacional Raul Teixeira Braga, Xique-Xique/BA, com as seguintes descrição, caracterização e confrontações: ncia-se a descrição deste perímetro no vértice Pt0, de coordenadas N 8801771.35 m e E 749854.81 m, Datum SIRGAS 2000 com Meridiano Central -45, localizado a Rua Cinquenta e Nove, Conjunto Habitacional Raul Teixeira Braga, deste, segue confrontando com Rua Cinquenta e Nove , com os seguintes azimute plano e distância:110°25'46.26" e 7.99; até o vértice Pt1, de coordenadas N 8801768.55 m e E 749862.30 m; deste, segue confrontando com Lote 34, com os seguintes azimute plano e distância:203°28'56.60" e 23.12; até o vértice Pt2, de coordenadas N 8801747.35 m e E 749853.09 m; deste, segue confrontando com Lotes 56 e 57, com os seguintes azimute plano e distância:287°20'31.81" e 7.60; até o vértice Pt3, de coordenadas N 8801749.62 m e E 749845.83 m; deste, segue confrontando com LOte 32, com os seguintes azimute plano e distância:22°26'34.06" e 23.51; até o vértice Pt0, de coordenadas N 8801771.35 m e E 749854.81 m, encerrando esta descrição. Todas as coordenadas aqui descritas estão georreferenciadas ao</p>	33/2021
----	--	---	---------



PREFEITURA  
**XIQUE-XIQUE**  
TRABALHO SÉRIO, FUTURO CERTO.

SECRETARIA DA  
AÇÃO SOCIAL,  
TRABALHO E RENDA

34	<p><b>PREFEITURA MUNICIPAL DE XIQUE-XIQUE CNPJ Nº 13.880.257/0001-27 EDIFÍCIO JOSÉ PEREGRINO - PRAÇA DOM MÁXIMO, 384 - CENTRO, XIQUE-XIQUE - BA, 47400-000</b></p>	<p>Sistema Geodésico Brasileiro, e encontram-se representadas no sistema UTM, referenciadas ao Meridiano Central -45, tendo como DATUM SIRGAS 2000 .Todos os azimutes e distâncias, área e perímetro foram calculados no plano de projeção UTM.</p> <p><b>LOTE 34 (trinta e quatro) do SETOR 02 (dois) da QUADRA 21 (vinte e um)</b>, localizado no Bairro Conjunto Habitacional Raul Teixeira Braga, Xique-Xique/BA, com as seguintes descrição, caracterização e confrontações: Inicia-se a descrição deste perímetro no vértice Pt0, de coordenadas N 8801768.42 m e E 749862.27 m, Datum SIRGAS 2000 com Meridiano Central -45, localizado a Rua Cinquenta e Nove, Conjunto Habitacional Raul Teixeira Braga,deste, segue confrontando com Rua Cinquenta e Nove , com os seguintes azimute plano e distância:109°41'6.69" e 9.40; até o vértice Pt1, de coordenadas N 8801765.26 m e E 749871.12 m; deste, segue confrontando com Lote 34, com os seguintes azimute plano e distância:202°43'18.13" e 23.20; até o vértice Pt2, de coordenadas N 8801743.86 m e E 749862.16 m; deste, segue confrontando com Lote 55, com os seguintes azimute plano e distância:291°25'39.63" e 2.26; até o vértice Pt3, de coordenadas N 8801744.68 m e E 749860.06 m; deste, segue confrontando com Lote 56, com os seguintes azimute plano e distância:290°54'0.01" e 7.46; até o vértice Pt4, de coordenadas N 8801747.35 m e E 749853.09 m; deste, segue confrontando com Lote 33, com os seguintes azimute plano e distância:23°32'1.88" e 22.99; até o vértice Pt0, de coordenadas N 8801768.42 m e E 749862.27 m, encerrando esta</p>	34/2021
----	--	--	---------



PREFEITURA  
**XIQUE-XIQUE**  
TRABALHO SÉRIO, FUTURO CERTO.

SECRETARIA DA  
AÇÃO SOCIAL,  
TRABALHO E RENDA

34.1	<p><b>PREFEITURA MUNICIPAL DE XIQUE-XIQUE CNPJ Nº 13.880.257/0001-27 EDIFÍCIO JOSÉ PEREGRINO - PRAÇA DOM MÁXIMO, 384 - CENTRO, XIQUE-XIQUE - BA, 47400-000</b></p>	<p>descrição. Todas as coordenadas aqui descritas estão georreferenciadas ao Sistema Geodésico Brasileiro, e encontram-se representadas no sistema UTM, referenciadas ao Meridiano Central -45, tendo como DATUM SIRGAS 2000 .Todos os azimutes e distâncias, área e perímetro foram calculados no plano de projeção UTM.</p> <p><b>LOTE 34.1 (trinta e quatro ponto um) do SETOR 02 (dois) da QUADRA 21 (vinte e um), localizado no Bairro Conjunto Habitacional Raul Teixeira Braga, Xique-Xique/BA, com as seguintes descrição, caracterização e confrontações:</b> Inicia-se a descrição deste perímetro no vértice Pt0, de coordenadas N 8801765.29 m e E 749871.17 m, Datum SIRGAS 2000 com Meridiano Central -45, localizado a Rua Cinquenta e Nove, Conjunto Habitacional Raul Teixeira Braga, deste, segue confrontando com Rua Cinquenta e Nove, com os seguintes azimute plano e distância:109°21'54.61" e 5.31; até o vértice Pt1, de coordenadas N 8801763.53 m e E 749876.18 m; deste, segue confrontando com Lote 35, com os seguintes azimute plano e distância:202°03'57.51" e 23.39; até o vértice Pt2, de coordenadas N 8801741.85 m e E 749867.39 m; deste, segue confrontando com Lote 54, com os seguintes azimute plano e distância:289°27'53.98" e 1.23; até o vértice Pt3, de coordenadas N 8801742.26 m e E 749866.23 m; deste, segue confrontando com Lote 55, com os seguintes azimute plano e distância:291°24'13.15" e 4.36; até o vértice Pt4, de coordenadas N 8801743.86 m e E 749862.17 m; deste, segue confrontando com Lote 34, com os seguintes azimute plano e distância:22°46'36.39" e 23.25; até o vértice Pt0, de coordenadas N 8801765.29 m e E 749871.17 m, encerrando esta descrição. Todas as coordenadas aqui descritas estão georreferenciadas ao Sistema Geodésico Brasileiro, e</p>	34.1/2021
------	--	--	-----------



PREFEITURA  
**XIQUE-XIQUE**  
TRABALHO SÉRIO, FUTURO CERTO.

SECRETARIA DA  
AÇÃO SOCIAL,  
TRABALHO E RENDA

35	<p><b>PREFEITURA MUNICIPAL DE XIQUE-XIQUE CNPJ Nº 13.880.257/0001-27 EDIFÍCIO JOSÉ PEREGRINO - PRAÇA DOM MÁXIMO, 384 - CENTRO, XIQUE-XIQUE - BA, 47400-000</b></p>	<p>encontram-se representadas no sistema UTM, referenciadas ao Meridiano Central -45, tendo como DATUM SIRGAS 2000 .Todos os azimutes e distâncias, área e perímetro foram calculados no plano de projeção UTM.</p> <p><b>LOTE 35 (trinta e cinco) do SETOR 02 (dois) da QUADRA 21 (vinte e um)</b>, localizado no Bairro Conjunto Habitacional Raul Teixeira Braga, Xique-Xique/BA, com as seguintes descrição, caracterização e confrontações: Inicia-se a descrição deste perímetro no vértice Pt0, de coordenadas N 8801762.34 m e E 749875.71 m, Datum SIRGAS 2000 com Meridiano Central -45, localizado a Xique-XiqueRua Cinquenta e Nove, Conjunto Habitacional Raul Teixeira Braga, deste, segue confrontando com Rua Cinquenta e Nove, com os seguintes azimute plano e distância:111°15'6.76" e 8.21; até o vértice Pt1, de coordenadas N 8801759.36 m e E 749883.37 m; deste, segue confrontando com Lote 36, com os seguintes azimute plano e distância:202°05'14.46" e 21.88; até o vértice Pt2, de coordenadas N 8801739.09 m e E 749875.14 m; deste, segue confrontando com Lote 54, com os seguintes azimute plano e distância:289°37'14.80" e 8.21; até o vértice Pt3, de coordenadas N 8801741.85 m e E 749867.40 m; deste, segue confrontando com Lote 34.1, com os seguintes azimute plano e distância:22°04'16.39" e 22.11; até o vértice Pt0, de coordenadas N 8801762.34 m e E 749875.71 m, encerrando esta descrição. Todas as coordenadas aqui descritas estão georreferenciadas ao Sistema Geodésico Brasileiro, e encontram-se representadas no sistema UTM, referenciadas ao Meridiano Central -45, tendo como DATUM SIRGAS 2000 .Todos os azimutes e distâncias, área e perímetro foram calculados no plano de projeção UTM.</p>	35/2021
----	--	---	---------



PREFEITURA  
**XIQUE-XIQUE**  
TRABALHO SÉRIO, FUTURO CERTO.

SECRETARIA DA  
AÇÃO SOCIAL,  
TRABALHO E RENDA

36	<p><b>PREFEITURA MUNICIPAL DE XIQUE-XIQUE CNPJ Nº 13.880.257/0001-27 EDIFÍCIO JOSÉ PEREGRINO - PRAÇA DOM MÁXIMO, 384 - CENTRO, XIQUE-XIQUE - BA, 47400-000</b></p>	<p><b>LOTE 36 (trinta e seis) do SETOR 02 (dois) da QUADRA 21 (vinte e um),</b> localizado no Bairro Conjunto Habitacional Raul Teixeira Braga, Xique-Xique/BA, com as seguintes descrição, caracterização e confrontações: Inicia-se a descrição deste perímetro no vértice Pt0, de coordenadas N 8801760.73 m e E 749883.94 m, Datum SIRGAS 2000 com Meridiano Central -45, localizado a Rua Cinquenta e Nove, Conjunto Habitacional Raul Teixeira Braga, deste, segue confrontando com Rua Cinquenta e Nove, com os seguintes azimute plano e distância:111°01'7.55" e 6.58; até o vértice Pt1, de coordenadas N 8801758.37 m e E 749890.08 m; deste, segue confrontando com Lote 37, com os seguintes azimute plano e distância:200°19'35.02" e 23.12; até o vértice Pt2, de coordenadas N 8801736.68 m e E 749882.05 m; deste, segue confrontando com Lote 53, com os seguintes azimute plano e distância:289°14'29.40" e 7.30; até o vértice Pt3, de coordenadas N 8801739.09 m e E 749875.15 m; deste, segue confrontando com Lote 35, com os seguintes azimute plano e distância:22°05'47.89" e 23.35; até o vértice Pt0, de coordenadas N 8801760.73 m e E 749883.94 m, encerrando esta descrição. Todas as coordenadas aqui descritas estão georreferenciadas ao Sistema Geodésico Brasileiro,e encontram-se representadas no sistema UTM, referenciadas ao Meridiano Central -45, tendo como DATUM SIRGAS 2000 .Todos os azimutes e distâncias, área e perímetro foram calculados no plano de projeção UTM.</p>	36/2021
----	--	--	---------



PREFEITURA  
**XIQUE-XIQUE**  
TRABALHO SÉRIO, FUTURO CERTO.

SECRETARIA DA  
AÇÃO SOCIAL,  
TRABALHO E RENDA

37	<p><b>PREFEITURA MUNICIPAL DE XIQUE-XIQUE CNPJ Nº 13.880.257/0001-27 EDIFÍCIO JOSÉ PEREGRINO - PRAÇA DOM MÁXIMO, 384 - CENTRO, XIQUE-XIQUE - BA, 47400-000</b></p>	<p><b>LOTE 37 (trinta e sete) do SETOR 02 (dois) da QUADRA 21 (vinte e um)</b>, localizado no Bairro Conjunto Habitacional Raul Teixeira Braga, Xique-Xique/BA, com as seguintes descrição, caracterização e confrontações: Inicia-se a descrição deste perímetro no vértice Pt0, de coordenadas N 8801758.36 m e E 749890.08 m, Datum SIRGAS 2000 com Meridiano Central -45, localizado a Rua Cinquenta e Nove, deste, segue confrontando com Rua Cinquenta e Nove, com os seguintes azimute plano e distância: 110°44'1.67" e 5.92; até o vértice Pt1, de coordenadas N 8801756.27 m e E 749895.62 m; deste, segue confrontando com Lote 38, com os seguintes azimute plano e distância: 200°35'40.69" e 23.08; até o vértice Pt2, de coordenadas N 8801734.67 m e E 749887.51 m; deste, segue confrontando com Lote 52, com os seguintes azimute plano e distância: 290°15'24.77" e 5.81; até o vértice Pt3, de coordenadas N 8801736.68 m e E 749882.05 m; deste, segue confrontando com Lote 36, com os seguintes azimute plano e distância: 20°19'13.16" e 23.12; até o vértice Pt0, de coordenadas N 8801758.36 m e E 749890.08 m, encerrando esta descrição. Todas as coordenadas aqui descritas estão georreferenciadas ao Sistema Geodésico Brasileiro, e encontram-se representadas no sistema UTM, referenciadas ao Meridiano Central -45, tendo como DATUM SIRGAS 2000. Todos os azimutes e distâncias, área e perímetro foram calculados no plano de projeção UTM.</p>	37/2021
----	--	--	---------



PREFEITURA  
**XIQUE-XIQUE**  
TRABALHO SÉRIO, FUTURO CERTO.

SECRETARIA DA  
AÇÃO SOCIAL,  
TRABALHO E RENDA

38	<p><b>PREFEITURA MUNICIPAL DE XIQUE-XIQUE CNPJ Nº 13.880.257/0001-27 EDIFÍCIO JOSÉ PEREGRINO - PRAÇA DOM MÁXIMO, 384 - CENTRO, XIQUE-XIQUE - BA, 47400-000</b></p>	<p><b>LOTE 38 (trinta e oito) do SETOR 02 (dois) da QUADRA 21 (vinte e um)</b>, localizado no Bairro Conjunto Habitacional Raul Teixeira Braga, Xique-Xique/BA, com as seguintes descrição, caracterização e confrontações: Inicia-se a descrição deste perímetro no vértice Pt0, de coordenadas N 8801756.21 m e E 749895.79 m, Datum SIRGAS 2000 com Meridiano Central -45, localizado a Xique-Xique Rua Cinquenta e Nove, Conjunto Habitacional Raul Teixeira Braga, deste, segue confrontando com Rua Cinquenta e Nove, com os seguintes azimute plano e distância: 106°45'58.12" e 2.95; até o vértice Pt1, de coordenadas N 8801755.36 m e E 749898.62 m; deste, segue confrontando com Rua Cinquenta e Nove, com os seguintes azimute plano e distância: 202°13'50.43" e 1.05; até o vértice Pt2, de coordenadas N 8801754.38 m e E 749898.22 m; deste, segue confrontando com Rua Cinquenta e Nove, com os seguintes azimute plano e distância: 109°25'44.10" e 1.90; até o vértice Pt3, de coordenadas N 8801753.75 m e E 749900.01 m; deste, segue confrontando com Rua Cinquenta e Nove, com os seguintes azimute plano e distância: 67°22'40.61" e 1.21; até o vértice Pt4, de coordenadas N 8801754.22 m e E 749901.13 m; deste, segue confrontando com Rua Cinquenta e Nove, com os seguintes azimute plano e distância: 113°10'23.30" e 0.95; até o vértice Pt5, de coordenadas N 8801753.84 m e E 749902.01 m; deste, segue confrontando com Lote 39, com os seguintes azimute plano e distância: 203°46'13.70" e 11.63; até o vértice Pt6, de coordenadas N 8801743.20 m e E 749897.32 m; deste, segue confrontando com Lote 39, com os seguintes azimute plano e distância: 202°49'41.90" e 11.38; até o vértice Pt7, de coordenadas N 8801732.71 m e E 749892.90 m; deste, segue confrontando com Lote 52, com os seguintes azimute plano e distância: 289°54'39.58" e 5.73; até o vértice Pt8, de coordenadas N 8801734.66 m e E 749887.51 m; deste, segue confrontando com Lote 37, com os seguintes azimute plano e distância: 21°01'21.65" e 23.08; até o vértice Pt0, de coordenadas N 8801756.21 m e E 749895.79 m, encerrando esta descrição. Todas as coordenadas aqui descritas estão georreferenciadas ao Sistema Geodésico Brasileiro, e encontram-se representadas no sistema UTM, referenciadas ao Meridiano Central -45, tendo como DATUM SIRGAS 2000. Todos os azimutes e distâncias, área e perímetro foram calculados no plano de</p>	38/2021
----	--	---	---------





PREFEITURA  
**XIQUE-XIQUE**  
TRABALHO SÉRIO, FUTURO CERTO.

SECRETARIA DA  
AÇÃO SOCIAL,  
TRABALHO E RENDA

39	<p><b>ROSEVANIA DOS SANTOS SILVA</b>, brasileira, solteira, maior, pescadora, RG nº 13.817.683-34-SSP/BA, CPF/MF nº 025.801.165-32; Filiação: Nome da Mãe: Jerusa Grigorio dos Santos Nome do Pai: Adailton Leite da Silva Endereço: residente e domiciliada na Rua 59, nº 90 A, Bairro Conjunto Habitacional Raul Teixeira Braga, Xique-Xique Bahia/BA.</p>	<p>projeção UTM.</p> <p><b>LOTE 39 (trinta e nove) do SETOR 02 (dois) da QUADRA 21 (vinte e um)</b>, localizado no Bairro Conjunto Habitacional Raul Teixeira Braga, Xique-Xique/BA, com as seguintes descrição, caracterização e confrontações: Inicia-se a descrição deste perímetro no vértice Pt0, de coordenadas N 8801754.00 m e E 749902.16 m, Datum SIRGAS 2000 com Meridiano Central -45, localizado a Cinquenta e Nove, Conjunto Habitacional Raul Teixeira Braga, deste, segue confrontando com Rua Cinquenta e Nove, com os seguintes azimute plano e distância:109°21'47.98" e 5.49; até o vértice Pt1, de coordenadas N 8801752.18 m e E 749907.34 m; deste, segue confrontando com Lote 40, com os seguintes azimute plano e distância:203°26'21.79" e 23.35; até o vértice Pt2, de coordenadas N 8801730.76 m e E 749898.05 m; deste, segue confrontando com Lote 51, com os seguintes azimute plano e distância:290°43'11.72" e 5.49; até o vértice Pt3, de coordenadas N 8801732.70 m e E 749892.91 m; deste, segue confrontando com Lote 38, com os seguintes azimute plano e distância:23°27'39.97" e 23.22; até o vértice Pt0, de coordenadas N 8801754.00 m e E 749902.16 m, encerrando esta descrição. Todas as coordenadas aqui descritas estão georreferenciadas ao Sistema Geodésico Brasileiro, e encontram-se representadas no sistema UTM, referenciadas ao Meridiano Central -45, tendo como DATUM SIRGAS 2000 .Todos os azimutes e distâncias, área e perímetro foram calculados no plano de projeção UTM.</p>	39/2021
		<b>LOTE 40 (quarenta) do SETOR 02</b>	40/2021



PREFEITURA  
**XIQUE-XIQUE**  
TRABALHO SÉRIO, FUTURO CERTO.

SECRETARIA DA  
AÇÃO SOCIAL,  
TRABALHO E RENDA

40	<p><b>ALCY MARIA RODRIGUES ALVES</b>, brasileira, casada, maior, lavradora, RG nº 03.999.408-20 SSP/BA, CPF/MF nº 432.520.875-53; Filiação: Nome da Mãe: Elisia de Assis Rodrigues Nome do Pai: Manoel Rodrigues da Silva. Endereço: residentes e domiciliados na Rua 59, nº142, Bairro Conjunto Habitacional Raul Teixeira Braga, Xique-Xique Bahia /BA. Cônjuge: <b>MANOEL PEREIRA ALVES NETO</b>, brasileiro, pedreiro, RG nº 07.510.959-07 SSP/BA, CPF/MF nº 002.480.075-99, pelo regime da <b>comunhão parcial de bens, na vigência da Lei Federal nº 6.015/73.</b></p> <p><b>PREFEITURA MUNICIPAL DE XIQUE-XIQUE CNPJ Nº 13.880.257/0001-27 EDIFÍCIO JOSÉ PEREGRINO - PRAÇA DOM MÁXIMO, 384 -</b></p>	<p>(dois) da <b>QUADRA 21 (vinte e um)</b>, localizado no Bairro Conjunto Habitacional Raul Teixeira Braga, Xique-Xique/BA, com as seguintes descrição, caracterização e confrontações: Inicia-se a descrição deste perímetro no vértice Pt0, de coordenadas N 8801749.98 m e E 749906.47 m, Datum SIRGAS 2000 com Meridiano Central -45, localizado a Cinquenta e Nove, Conjunto Habitacional Raul Teixeira Braga, deste, segue confrontando com Rua Cinquenta e Nove, com os seguintes azimute plano e distância:115°20'34.24" e 7.50; até o vértice Pt1, de coordenadas N 8801746.77 m e E 749913.25 m; deste, segue confrontando com Lote 41, com os seguintes azimute plano e distância:204°53'42.79" e 19.99; até o vértice Pt2, de coordenadas N 8801728.64 m e E 749904.83 m; deste, segue confrontando com Lote 50, com os seguintes azimute plano e distância:287°20'31.56" e 7.09; até o vértice Pt3, de coordenadas N 8801730.75 m e E 749898.06 m; deste, segue confrontando com Lote 51, com os seguintes azimute plano e distância:23°36'50.63" e 20.99; até o vértice Pt0, de coordenadas N 8801749.98 m e E 749906.47 m, encerrando esta descrição. Todas as coordenadas aqui descritas estão georreferenciadas ao Sistema Geodésico Brasileiro, e encontram-se representadas no sistema UTM, referenciadas ao Meridiano Central -45, tendo como DATUM SIRGAS 2000 .Todos os azimutes e distâncias, área e perímetro foram calculados no plano de projeção UTM.</p> <p><b>LOTE 41 (quarenta e um) do SETOR 02 (dois) da QUADRA 21 (vinte e um)</b>, localizado no Bairro Conjunto Habitacional Raul Teixeira Braga, Xique-</p>	41/2021
----	---	---	---------





PREFEITURA  
**XIQUE-XIQUE**  
TRABALHO SÉRIO, FUTURO CERTO.

SECRETARIA DA  
AÇÃO SOCIAL,  
TRABALHO E RENDA

42	<p><b>PREFEITURA MUNICIPAL DE XIQUE-XIQUE</b> CNPJ Nº 13.880.257/0001-27 EDIFÍCIO JOSÉ PEREGRINO - PRAÇA DOM MÁXIMO, 384 - CENTRO, XIQUE-XIQUE - BA, 47400-000</p>	<p>8801747.09 m e E 749923.63 m, Datum SIRGAS 2000 com Meridiano Central -45, localizado a Rua Cinquenta e Nove, Bairro Conjunto Habitacional Raul Teixeira Braga, deste, segue confrontando com Rua Cinquenta e Nove, com os seguintes azimute plano e distância:109°32'45.85" e 9.09 m; até o vértice Pt1, de coordenadas N 8801744.05 m e E 749932.20 m; deste, segue confrontando com Lote 43, com os seguintes azimute plano e distância:210°29'34.81" e 22.90 m; até o vértice Pt2, de coordenadas N 8801724.32 m e E 749920.58 m; deste, segue confrontando com Lote 48, com os seguintes azimute plano e distância:283°31'5.72" e 5.50 m; até o vértice Pt3, de coordenadas N 8801725.60 m e E 749915.23 m; deste, segue confrontando com Lote 49, com os seguintes azimute plano e distância:287°27'47.45" e 2.29 m; até o vértice Pt4, de coordenadas N 8801726.29 m e E 749913.05 m; deste, segue confrontando com Lote 41, com os seguintes azimute plano e distância:26°58'18.76" e 23.34 m; até o vértice Pt0, de coordenadas N 8801747.09 m e E 749923.63 m, encerrando esta descrição. Todas as coordenadas aqui descritas estão georreferenciadas ao Sistema Geodésico Brasileiro, e encontram-se representadas no sistema UTM, referenciadas ao Meridiano Central -45, tendo como DATUM SIRGAS 2000 .Todos os azimutes e distâncias, área e perímetro foram calculados no plano de projeção UTM.</p> <p><b>LOTE 43 (quarenta e três) do SETOR 02 (dois) da QUADRA 21 (vinte e um),</b> localizado no Bairro Conjunto Habitacional Raul Teixeira Braga, Xique-Xique/BA, com as seguintes descrição, caracterização e confrontações: Inicia-se a descrição deste perímetro no vértice Pt0, de coordenadas N 8801743.73 m e E 749932.02 m, Datum SIRGAS 2000 com Meridiano Central -45,</p>	43/2021
----	--	--	---------



PREFEITURA  
**XIQUE-XIQUE**  
TRABALHO SÉRIO, FUTURO CERTO.

SECRETARIA DA  
AÇÃO SOCIAL,  
TRABALHO E RENDA

43	<p><b>PREFEITURA MUNICIPAL DE XIQUE-XIQUE CNPJ Nº 13.880.257/0001-27 EDIFÍCIO JOSÉ PEREGRINO - PRAÇA DOM MÁXIMO, 384 - CENTRO, XIQUE-XIQUE - BA, 47400-000</b></p>	<p>localizado a Rua Cinquenta e Nove, Bairro Conjunto Habitacional Raul Teixeira Braga, deste, segue confrontando com Rua Cinquenta e Nove, com os seguintes azimute plano e distância:109°34'21.00" e 7.99 m; até o vértice Pt1, de coordenadas N 8801741.05 m e E 749939.55 m; deste, segue confrontando com Lote 44, com os seguintes azimute plano e distância:213°19'32.82" e 22.00 m; até o vértice Pt2, de coordenadas N 8801722.66 m e E 749927.46 m; deste, segue confrontando com Lote 48, com os seguintes azimute plano e distância:283°20'39.22" e 7.07 m; até o vértice Pt3, de coordenadas N 8801724.30 m e E 749920.58 m; deste, segue confrontando com Lote 42, com os seguintes azimute plano e distância:30°29'7.61" e 22.55 m; até o vértice Pt0, de coordenadas N 8801743.73 m e E 749932.02 m, encerrando esta descrição. Todas as coordenadas aqui descritas estão georreferenciadas ao Sistema Geodésico Brasileiro, e encontram-se representadas no sistema UTM, referenciadas ao Meridiano Central -45, tendo como DATUM SIRGAS 2000 .Todos os azimutes e distâncias, área e perímetro foram calculados no plano de projeção UTM.</p> <p><b>LOTE 44 (quarenta e quatro) do SETOR 02 (dois) da QUADRA 21 (vinte e um), localizado no Bairro Conjunto Habitacional Raul Teixeira Braga, Xique-Xique/BA, com as seguintes descrição, caracterização e confrontações: Inicia-se a descrição deste perímetro no vértice Pt0, de coordenadas N 8801740.98 m e E 749939.52 m, Datum SIRGAS 2000 com Meridiano Central -45, localizado a Rua Cinquenta e Nove, Bairro Conjunto Habitacional Raul Teixeira Braga,</b></p>	44/2021
----	--	--	---------



PREFEITURA  
**XIQUE-XIQUE**  
TRABALHO SÉRIO, FUTURO CERTO.

SECRETARIA DA  
AÇÃO SOCIAL,  
TRABALHO E RENDA

44	<p><b>PREFEITURA MUNICIPAL DE XIQUE-XIQUE</b> CNPJ Nº 13.880.257/0001-27 EDIFÍCIO JOSÉ PEREGRINO - PRAÇA DOM MÁXIMO, 384 - CENTRO, XIQUE-XIQUE - BA, 47400-000</p>	<p>deste, segue confrontando com Rua Cinquenta e Nove, com os seguintes azimute plano e distância:110°17'52.07" e 7.04 m; até o vértice Pt1, de coordenadas N 8801738.53 m e E 749946.13 m; deste, segue confrontando com Lote 45, com os seguintes azimute plano e distância:212°10'30.15" e 23.50 m; até o vértice Pt2, de coordenadas N 8801718.64 m e E 749933.61 m; deste, segue confrontando com Lote 47, com os seguintes azimute plano e distância:303°17'24.74" e 7.32 m; até o vértice Pt3, de coordenadas N 8801722.66 m e E 749927.49 m; deste, segue confrontando com Lote 43, com os seguintes azimute plano e distância:33°18'18.12" e 21.92 m; até o vértice Pt0, de coordenadas N 8801740.98 m e E 749939.52 m, encerrando esta descrição. Todas as coordenadas aqui descritas estão georreferenciadas ao Sistema Geodésico Brasileiro, e encontram-se representadas no sistema UTM, referenciadas ao Meridiano Central -45, tendo como DATUM SIRGAS 2000 .Todos os azimutes e distâncias, área e perímetro foram calculados no plano de projeção UTM.</p> <p><b>LOTE 45 (quarenta e cinco) do SETOR 02 (dois) da QUADRA 21 (vinte e um), localizado no Bairro Conjunto Habitacional Raul Teixeira Braga, Xique-Xique/BA, com as seguintes descrição, caracterização e confrontações: Inicia-se a descrição deste perímetro no vértice Pt0, de coordenadas N 8801738.63 m e E 749946.22 m, Datum SIRGAS 2000 com Meridiano Central -45, localizado</b></p>	45/2021
----	--	---	---------



PREFEITURA  
**XIQUE-XIQUE**  
TRABALHO SÉRIO, FUTURO CERTO.

SECRETARIA DA  
AÇÃO SOCIAL,  
TRABALHO E RENDA

45	<p><b>PREFEITURA MUNICIPAL DE XIQUE-XIQUE</b> CNPJ Nº 13.880.257/0001-27 EDIFÍCIO JOSÉ PEREGRINO - PRAÇA DOM MÁXIMO, 384 - CENTRO, XIQUE-XIQUE - BA, 47400-000</p>	<p>a Rua Cinquenta e Nove, Bairro Conjunto Habitacional Raul Teixeira Braga, deste, segue confrontando com Rua Cinquenta e Nove, com os seguintes azimute plano e distância:110°07'20.27" e 9.85 m; até o vértice Pt1, de coordenadas N 8801735.24 m e E 749955.46 m; deste, segue confrontando com Transversal 06, com os seguintes azimute plano e distância:213°15'49.32" e 25.37 m; até o vértice Pt2, de coordenadas N 8801714.03 m e E 749941.54 m; deste, segue confrontando com Lotes 46 e 47, com os seguintes azimute plano e distância:300°09'46.24" e 9.17 m; até o vértice Pt3, de coordenadas N 8801718.63 m e E 749933.62 m; deste, segue confrontando com Lote 44, com os seguintes azimute plano e distância:32°12'57.42" e 23.64 m; até o vértice Pt0, de coordenadas N 8801738.63 m e E 749946.22 m, encerrando esta descrição. Todas as coordenadas aqui descritas estão georreferenciadas ao Sistema Geodésico Brasileiro, e encontram-se representadas no sistema UTM, referenciadas ao Meridiano Central - 45, tendo como DATUM SIRGAS 2000 .Todos os azimutes e distâncias, área e perímetro foram calculados no plano de projeção UTM.</p> <p><b>LOTE 46 (quarenta e seis) do SETOR 02 (dois) da QUADRA 21 (vinte e um)</b>, localizado no Bairro Conjunto Habitacional Raul Teixeira Braga, Xique-Xique/BA, com as seguintes descrição, caracterização e confrontações: Inicia-se a descrição deste perímetro no vértice Pt0, de coordenadas N 8801717.85 m e E 749934.95 m, Datum SIRGAS 2000 com Meridiano Central -45, localizado a Rua Sessenta, Bairro Conjunto Habitacional Raul Teixeira Braga, deste, segue confrontando com Lote 45, com os seguintes azimute plano e</p>	46/2021
----	--	--	---------



PREFEITURA  
**XIQUE-XIQUE**  
TRABALHO SÉRIO, FUTURO CERTO.

SECRETARIA DA  
AÇÃO SOCIAL,  
TRABALHO E RENDA

46

**PREFEITURA MUNICIPAL DE XIQUE-XIQUE  
CNPJ Nº 13.880.257/0001-27 EDIFÍCIO JOSÉ  
PEREGRINO - PRAÇA DOM MÁXIMO, 384 -  
CENTRO, XIQUE-XIQUE - BA, 47400-000**

distância:120°08'20.51" e 7.61 m; até o vértice Pt1, de coordenadas N 8801714.02 m e E 749941.54 m; deste, segue confrontando com Transversal 06, com os seguintes azimute plano e distância:211°20'20.04" e 15.63 m; até o vértice Pt2, de coordenadas N 8801700.67 m e E 749933.41 m; deste, segue confrontando com Transversal 06, com os seguintes azimute plano e distância:298°11'20.24" e 2.09 m; até o vértice Pt3, de coordenadas N 8801701.66 m e E 749931.56 m; deste, segue confrontando com Transversal 06, com os seguintes azimute plano e distância:216°32'54.45" e 2.23 m; até o vértice Pt4, de coordenadas N 8801699.87 m e E 749930.23 m; deste, segue confrontando com Transversal 06, com os seguintes azimute plano e distância:295°47'17.61" e 5.99 m; até o vértice Pt5, de coordenadas N 8801702.48 m e E 749924.84 m; deste, segue confrontando com Lote 47, com os seguintes azimute plano e distância:33°21'34.04" e 18.40 m; até o vértice Pt0, de coordenadas N 8801717.85 m e E 749934.95 m, encerrando esta descrição. Todas as coordenadas aqui descritas estão georreferenciadas ao Sistema Geodésico Brasileiro, e encontram-se representadas no sistema UTM, referenciadas ao Meridiano Central -45, tendo como DATUM SIRGAS 2000. Todos os azimutes e distâncias, área e perímetro foram calculados no plano de projeção UTM.

**LOTE 47 (quarenta e sete) do SETOR 02 (dois) da QUADRA 21 (vinte e um)**, localizado no Bairro Conjunto Habitacional Raul Teixeira Braga, Xique-Xique/BA, com as seguintes descrição, caracterização e confrontações: Inicia-se a descrição deste perímetro no vértice Pt0, de coordenadas N 8801722.65 m e E 749927.47 m, Datum SIRGAS 2000 com Meridiano Central -45, localizado a Rua Sessenta, Bairro Conjunto Habitacional Raul Teixeira Braga, deste, segue confrontando com Lote 44, com os seguintes azimute plano e

47/2021





PREFEITURA  
**XIQUE-XIQUE**  
TRABALHO SÉRIO, FUTURO CERTO.

SECRETARIA DA  
AÇÃO SOCIAL,  
TRABALHO E RENDA

47	<p><b>PREFEITURA MUNICIPAL DE XIQUE-XIQUE</b> CNPJ Nº 13.880.257/0001-27 EDIFÍCIO JOSÉ PEREGRINO - PRAÇA DOM MÁXIMO, 384 - CENTRO, XIQUE-XIQUE - BA, 47400-000</p>	<p>distância:123°12'40.89" e 7.35 m; até o vértice Pt1, de coordenadas N 8801718.62 m e E 749933.61 m; deste, segue confrontando com Lote 45, com os seguintes azimute plano e distância:120°13'31.69" e 1.54 m; até o vértice Pt2, de coordenadas N 8801717.85 m e E 749934.95 m; deste, segue confrontando com Lote 46, com os seguintes azimute plano e distância:213°21'40.40" e 18.59 m; até o vértice Pt3, de coordenadas N 8801702.32 m e E 749924.73 m; deste, segue confrontando com Rua Sessenta, com os seguintes azimute plano e distância:291°56'27.26" e 8.45 m; até o vértice Pt4, de coordenadas N 8801705.48 m e E 749916.89 m; deste, segue confrontando com Lote 48, com os seguintes azimute plano e distância:31°38'57.39" e 20.17 m; até o vértice Pt0, de coordenadas N 8801722.65 m e E 749927.47 m, encerrando esta descrição. Todas as coordenadas aqui descritas estão georreferenciadas ao Sistema Geodésico Brasileiro, e encontram-se representadas no sistema UTM, referenciadas ao Meridiano Central - 45, tendo como DATUM SIRGAS 2000 .Todos os azimutes e distâncias, área e perímetro foram calculados no plano de projeção UTM.</p> <p><b>LOTE 48 (quarenta e oito) do SETOR 02 (dois) da QUADRA 21 (vinte e um)</b>, localizado no Bairro Conjunto Habitacional Raul Teixeira Braga, Xique-Xique/BA, com as seguintes descrição, caracterização e confrontações: Inicia-se a descrição deste perímetro no vértice Pt0, de coordenadas N 8801725.59 m e E 749915.23 m, Datum SIRGAS 2000 com Meridiano Central -45, localizado a Rua Sessenta, Bairro Conjunto Habitacional Raul Teixeira Braga, deste, segue confrontando com Lotes 42 e 43, com os seguintes azimute plano e distância:103°32'55.56" e 12.56 m; até o vértice Pt1, de coordenadas N 8801722.65 m e E 749927.44 m; deste, segue confrontando com Lote 47, com os seguintes azimute plano e distância:211°35'27.85" e 20.15 m; até o vértice Pt2, de coordenadas N 8801705.48 m e E 749916.88 m; deste, segue confrontando</p>	48/2021
----	--	---	---------



PREFEITURA  
**XIQUE-XIQUE**  
TRABALHO SÉRIO, FUTURO CERTO.

SECRETARIA DA  
AÇÃO SOCIAL,  
TRABALHO E RENDA

48	<p><b>LUSIMAR OLIVEIRA RODRIGUES</b>, brasileira, solteira, maior, lavradora, RG nº 21.366.614-69-SSP/BA, CPF/MF nº 076.349.695-24; Filiação: Nome da Mãe: Ednalva Jesus Oliveira Nome do Pai: Reilson Rodrigues de Souza Endereço: residente e domiciliada na Rua 60, nº 99, Bairro Conjunto Habitacional Raul Teixeira Braga, Xique-Xique Bahia/BA.</p>	<p>com Rua Sessenta, com os seguintes azimute plano e distância:287°43'11.99" e 8.65 m; até o vértice Pt3, de coordenadas N 8801708.12 m e E 749908.64 m; deste, segue confrontando com Lote 49, com os seguintes azimute plano e distância:20°39'17.71" e 18.67 m; até o vértice Pt0, de coordenadas N 8801725.59 m e E 749915.23 m, encerrando esta descrição. Todas as coordenadas aqui descritas estão georreferenciadas ao Sistema Geodésico Brasileiro,e encontram-se representadas no sistema UTM, referenciadas ao Meridiano Central -45, tendo como DATUM SIRGAS 2000 .Todos os azimutes e distâncias, área e perímetro foram calculados no plano de projeção UTM.</p> <p><b>LOTE 49 (quarenta e nove) do SETOR 02 (dois) da QUADRA 21 (vinte e um)</b>, localizado no Bairro Conjunto Habitacional Raul Teixeira Braga, Xique-Xique/BA, com as seguintes descrição, caracterização e confrontações: Inicia-se a descrição deste perímetro no vértice Pt0, de coordenadas N 8801727.76 m e E 749908.50 m, Datum SIRGAS 2000 com Meridiano Central -45, localizado a Rua Sessenta, Bairro Conjunto Habitacional Raul Teixeira Braga, deste, segue confrontando com Lote 41, com os seguintes azimute plano e distância:107°57'56.30" e 4.77 m; até o vértice Pt1, de coordenadas N 8801726.29 m e E 749913.04 m; deste, segue confrontando com Lote 42, com os seguintes azimute plano e distância:107°34'41.14" e 2.28 m; até o vértice Pt2, de coordenadas N 8801725.60 m e E 749915.22 m; deste, segue confrontando com Lote 48, com os seguintes azimute plano e distância:200°41'43.20" e 19.15 m; até o</p>	49/2021
49			



PREFEITURA  
**XIQUE-XIQUE**  
TRABALHO SÉRIO, FUTURO CERTO.

SECRETARIA DA  
AÇÃO SOCIAL,  
TRABALHO E RENDA

50	<p><b>PREFEITURA MUNICIPAL DE XIQUE-XIQUE CNPJ Nº 13.880.257/0001-27 EDIFÍCIO JOSÉ PEREGRINO - PRAÇA DOM MÁXIMO, 384 - CENTRO, XIQUE-XIQUE - BA, 47400-000</b></p>	<p>vértice Pt3, de coordenadas N 8801707.68 m e E 749908.45 m; deste, segue confrontando com Rua Sessenta, com os seguintes azimute plano e distância: 289°55'13.04" e 7.36 m; até o vértice Pt4, de coordenadas N 8801710.19 m e E 749901.53 m; deste, segue confrontando com Lote 50, com os seguintes azimute plano e distância: 21°38'56.90" e 18.90 m; até o vértice Pt0, de coordenadas N 8801727.76 m e E 749908.50 m, encerrando esta descrição. Todas as coordenadas aqui descritas estão georreferenciadas ao Sistema Geodésico Brasileiro, e encontram-se representadas no sistema UTM, referenciadas ao Meridiano Central -45, tendo como DATUM SIRGAS 2000. Todos os azimutes e distâncias, área e perímetro foram calculados no plano de projeção UTM.</p> <p><b>LOTE 50 (cinquenta) do SETOR 02 (dois) da QUADRA 21 (vinte e um), localizado no Bairro Conjunto Habitacional Raul Teixeira Braga, Xique-Xique/BA, com as seguintes descrição, caracterização e confrontações: Inicia-se a descrição deste perímetro no vértice Pt0, de coordenadas N 8801730.19 m e E 749899.86 m, Datum SIRGAS 2000 com Meridiano Central -45, localizado a Rua Sessenta, Bairro Conjunto Habitacional Raul Teixeira Braga, deste, segue confrontando com Lote 40, com os seguintes azimute plano e distância: 107°28'11.98" e 5.22 m; até o vértice Pt1, de coordenadas N 8801728.62 m e E 749904.84 m; deste, segue confrontando com Lote 41, com os seguintes azimute plano e distância: 107°35'21.05" e 3.74 m; até o vértice Pt2, de coordenadas N 8801727.49 m e E 749908.40 m; deste, segue confrontando com Lote 49, com os seguintes azimute plano e distância: 201°39'39.75" e 18.62 m; até o vértice Pt3, de coordenadas N 8801710.19 m e E 749901.53 m; deste, segue confrontando com Rua Sessenta, com os seguintes azimute</b></p>	50/2021
----	--	--	---------



PREFEITURA  
**XIQUE-XIQUE**  
TRABALHO SÉRIO, FUTURO CERTO.

SECRETARIA DA  
AÇÃO SOCIAL,  
TRABALHO E RENDA

51	<p><b>PREFEITURA MUNICIPAL DE XIQUE-XIQUE CNPJ Nº 13.880.257/0001-27 EDIFÍCIO JOSÉ PEREGRINO - PRAÇA DOM MÁXIMO, 384 - CENTRO, XIQUE-XIQUE - BA, 47400-000</b></p>	<p>plano e distância:289°21'37.57" e 9.70 m; até o vértice Pt4, de coordenadas N 8801713.41 m e E 749892.38 m; deste, segue confrontando com Lote 51, com os seguintes azimute plano e distância:24°01'42.23" e 18.37 m; até o vértice Pt0, de coordenadas N 8801730.19 m e E 749899.86 m, encerrando esta descrição. Todas as coordenadas aqui descritas estão georreferenciadas ao Sistema Geodésico Brasileiro, e encontram-se representadas no sistema UTM, referenciadas ao Meridiano Central -45, tendo como DATUM SIRGAS 2000 .Todos os azimutes e distâncias, área e perímetro foram calculados no plano de projeção UTM.</p> <p><b>LOTE 51 (cinquenta e um) do SETOR 02 (dois) da QUADRA 21 (vinte e um),</b> localizado no Bairro Conjunto Habitacional Raul Teixeira Braga, Xique-Xique/BA, com as seguintes descrição, caracterização e confrontações: Inicia-se a descrição deste perímetro no vértice Pt0, de coordenadas N 8801733.20 m e E 749891.55 m, Datum SIRGAS 2000 com Meridiano Central -45, localizado a Rua Sessenta, Bairro Conjunto Habitacional Raul Teixeira Braga, deste, segue confrontando com Lotes 38 e 39, com os seguintes azimute plano e distância:110°41'28.14" e 6.88 m; até o vértice Pt1, de coordenadas N 8801730.77 m e E 749897.98 m; deste, segue confrontando com Lote 40, com os seguintes azimute plano e distância:107°10'51.14" e 1.96 m; até o vértice Pt2, de coordenadas N 8801730.19 m e E 749899.85 m; deste, segue confrontando com Lote 50, com os seguintes azimute plano e distância:204°01'30.42" e 18.37 m; até o vértice Pt3, de coordenadas N 8801713.41 m e E 749892.37 m; deste, segue confrontando com Rua Sessenta, com os seguintes azimute plano e distância:288°49'15.06" e 8.63 m; até o vértice Pt4, de coordenadas N 8801716.19 m</p>	51/2021
----	--	--	---------



PREFEITURA  
**XIQUE-XIQUE**  
TRABALHO SÉRIO, FUTURO CERTO.

SECRETARIA DA  
AÇÃO SOCIAL,  
TRABALHO E RENDA

52	<p><b>PREFEITURA MUNICIPAL DE XIQUE-XIQUE</b> CNPJ Nº 13.880.257/0001-27 EDIFÍCIO JOSÉ PEREGRINO - PRAÇA DOM MÁXIMO, 384 - CENTRO, XIQUE-XIQUE - BA, 47400-000</p>	<p>e E 749884.20 m; deste, segue confrontando com Lote 52, com os seguintes azimute plano e distância:23°21'41.16" e 18.52 m; até o vértice Pt0, de coordenadas N 8801733.20 m e E 749891.55 m, encerrando esta descrição. Todas as coordenadas aqui descritas estão georreferenciadas ao Sistema Geodésico Brasileiro,e encontram-se representadas no sistema UTM, referenciadas ao Meridiano Central -45, tendo como DATUM SIRGAS 2000 .Todos os azimutes e distâncias, área e perímetro foram calculados no plano de projeção UTM.</p> <p><b>LOTE 52 (cinquenta e dois) do SETOR 02 (dois) da QUADRA 21 (vinte e um)</b>, localizado no Bairro Conjunto Habitacional Raul Teixeira Braga, Xique-Xique/BA, com as seguintes descrição, caracterização e confrontações: Inicia-se a descrição deste perímetro no vértice Pt0, de coordenadas N 8801736.30 m e E 749883.06 m, Datum SIRGAS 2000 com Meridiano Central -45, localizado a Rua Sessenta, Bairro Conjunto Habitacional Raul Teixeira Braga, deste, segue confrontando com Lote 37, com os seguintes azimute plano e distância:110°14'27.57" e 4.74 m; até o vértice Pt1, de coordenadas N 8801734.66 m e E 749887.50 m; deste, segue confrontando com Lote 38, com os seguintes azimute plano e distância:109°50'32.54" e 4.30 m; até o vértice Pt2, de coordenadas N 8801733.20 m e E 749891.55 m; deste, segue confrontando com Lote 51, com os seguintes azimute plano e distância:203°22'19.11" e 18.47 m; até o vértice Pt3, de coordenadas N 8801716.24 m e E 749884.22 m; deste, segue</p>	52/2021
----	--	---	---------



PREFEITURA  
**XIQUE-XIQUE**  
TRABALHO SÉRIO, FUTURO CERTO.

SECRETARIA DA  
AÇÃO SOCIAL,  
TRABALHO E RENDA

53	<p><b>PREFEITURA MUNICIPAL DE XIQUE-XIQUE</b> <b>CNPJ Nº 13.880.257/0001-27 EDIFÍCIO JOSÉ</b> <b>PEREGRINO - PRAÇA DOM MÁXIMO, 384 -</b> <b>CENTRO, XIQUE-XIQUE - BA, 47400-000</b></p>	<p>confrontando com Rua Sessenta, com os seguintes azimute plano e distância: 288°12'32.78" e 7.91 m; até o vértice Pt4, de coordenadas N 8801718.71 m e E 749876.71 m; deste, segue confrontando com Lote 53, com os seguintes azimute plano e distância: 19°51'15.02" e 18.70 m; até o vértice Pt0, de coordenadas N 8801736.30 m e E 749883.06 m, encerrando esta descrição. Todas as coordenadas aqui descritas estão georreferenciadas ao Sistema Geodésico Brasileiro, e encontram-se representadas no sistema UTM, referenciadas ao Meridiano Central -45, tendo como DATUM SIRGAS 2000. Todos os azimutes e distâncias, área e perímetro foram calculados no plano de projeção UTM.</p> <p><b>LOTE 53 (cinquenta e dois) do SETOR 02 (dois) da QUADRA 21 (vinte e um),</b> localizado no Bairro Conjunto Habitacional Raul Teixeira Braga, Xique-Xique/BA, com as seguintes descrição, caracterização e confrontações:</p> <p>Inicia-se a descrição deste perímetro no vértice Pt0, de coordenadas N 8801739.07 m e E 749875.16 m, Datum SIRGAS 2000 com Meridiano Central -45, localizado a Rua Sessenta, Bairro Conjunto Habitacional Raul Teixeira Braga, deste, segue confrontando com Lote 36, com os seguintes azimute plano e distância: 109°10'25.25" e 7.30 m; até o vértice Pt1, de coordenadas N 8801736.67 m e E 749882.05 m; deste, segue confrontando com Lote 37, com os seguintes azimute plano e distância: 110°16'49.31" e 1.06 m; até o vértice Pt2, de coordenadas N 8801736.30 m e E 749883.05 m; deste, segue confrontando com Lote 52, com os seguintes azimute plano e distância: 199°50'35.37" e 18.70 m; até o vértice Pt3, de coordenadas N 8801718.72 m e E 749876.70 m; deste, segue confrontando com Rua Sessenta, com os seguintes azimute plano e</p>	53/2021
----	---	---	---------



PREFEITURA  
**XIQUE-XIQUE**  
TRABALHO SÉRIO, FUTURO CERTO.

SECRETARIA DA  
AÇÃO SOCIAL,  
TRABALHO E RENDA

54	<p><b>PREFEITURA MUNICIPAL DE XIQUE-XIQUE CNPJ Nº 13.880.257/0001-27 EDIFÍCIO JOSÉ PEREGRINO - PRAÇA DOM MÁXIMO, 384 - CENTRO, XIQUE-XIQUE - BA, 47400-000</b></p>	<p>distância:288°47'1.90" e 8.14 m; até o vértice Pt4, de coordenadas N 8801721.34 m e E 749869.00 m; deste, segue confrontando com Lote 54, com os seguintes azimute plano e distância:19°09'53.49" e 18.77 m; até o vértice Pt0, de coordenadas N 8801739.07 m e E 749875.16 m, encerrando esta descrição. Todas as coordenadas aqui descritas estão georreferenciadas ao Sistema Geodésico Brasileiro, e encontram-se representadas no sistema UTM, referenciadas ao Meridiano Central -45, tendo como DATUM SIRGAS 2000 .Todos os azimutes e distâncias, área e perímetro foram calculados no plano de projeção UTM.</p> <p><b>LOTE 54 (cinquenta e quatro) do SETOR 02 (dois) da QUADRA 21 (vinte e um),</b> localizado no Bairro Conjunto Habitacional Raul Teixeira Braga, Xique-Xique/BA, com as seguintes descrição, caracterização e confrontações: Inicia-se a descrição deste perímetro no vértice Pt0, de coordenadas N 8801742.25 m e E 749866.23 m, Datum SIRGAS 2000 com Meridiano Central -45, localizado a Rua Sessenta, Bairro Conjunto Habitacional Raul Teixeira Braga, deste, segue confrontando com Lotes 34.1 e 35, com os seguintes azimute plano e distância:109°40'15.89" e 9.46 m; até o vértice Pt1, de coordenadas N 8801739.07 m e E 749875.14 m; deste, segue confrontando com Lote 53, com os seguintes azimute plano e distância:199°07'32.27" e 19.01 m; até o vértice Pt2, de coordenadas N 8801721.10 m e E 749868.91 m; deste, segue confrontando com Rua Sessenta, com os seguintes azimute plano e distância:290°29'37.74" e 8.58 m; até o vértice Pt3, de coordenadas N 8801724.11 m e E 749860.88 m; deste, segue confrontando com Lote 55, com os seguintes azimute plano e distância:16°26'19.83" e 18.92 m; até o vértice Pt0, de coordenadas N 8801742.25 m e E 749866.23 m, encerrando esta</p>	54/2021
----	--	--	---------



PREFEITURA  
**XIQUE-XIQUE**  
TRABALHO SÉRIO, FUTURO CERTO.

SECRETARIA DA  
AÇÃO SOCIAL,  
TRABALHO E RENDA

55	<p><b>PREFEITURA MUNICIPAL DE XIQUE-XIQUE CNPJ Nº 13.880.257/0001-27 EDIFÍCIO JOSÉ PEREGRINO - PRAÇA DOM MÁXIMO, 384 - CENTRO, XIQUE-XIQUE - BA, 47400-000</b></p>	<p>descrição. Todas as coordenadas aqui descritas estão georreferenciadas ao Sistema Geodésico Brasileiro, e encontram-se representadas no sistema UTM, referenciadas ao Meridiano Central -45, tendo como DATUM SIRGAS 2000 .Todos os azimutes e distâncias, área e perímetro foram calculados no plano de projeção UTM.</p> <p><b>LOTE 55 (cinquenta e cinco) do SETOR 02 (dois) da QUADRA 21 (vinte e um), localizado no Bairro Conjunto Habitacional Raul Teixeira Braga, Xique-Xique/BA, com as seguintes descrição, caracterização e confrontações: Inicia-se a descrição deste perímetro no vértice Pt0, de coordenadas N 8801744.68 m e E 749860.07 m, Datum SIRGAS 2000 com Meridiano Central -45, localizado a Rua Sessenta, Bairro Conjunto Habitacional Raul Teixeira Braga, deste, segue confrontando com Lotes 34.1 e 34, com os seguintes azimute plano e distância: 111°27'51.26" e 6.62 m; até o vértice Pt1, de coordenadas N 8801742.26 m e E 749866.22 m; deste, segue confrontando com Lote 54, com os seguintes azimute plano e distância: 196°25'57.99" e 18.91 m; até o vértice Pt2, de coordenadas N 8801724.12 m e E 749860.88 m; deste, segue confrontando com Rua Sessenta, com os seguintes azimute plano e distância: 288°39'3.86" e 7.07 m; até o vértice Pt3, de coordenadas N 8801726.39 m e E 749854.17 m; deste, segue confrontando com Lote 56, com os seguintes azimute plano e distância: 17°51'12.58" e 19.22 m; até o vértice Pt0, de coordenadas N 8801744.68 m e E 749860.07 m, encerrando esta descrição. Todas as coordenadas aqui descritas estão georreferenciadas ao Sistema Geodésico Brasileiro, e</b></p>	55/2021
----	--	---	---------





PREFEITURA  
**XIQUE-XIQUE**  
TRABALHO SÉRIO, FUTURO CERTO.

SECRETARIA DA  
AÇÃO SOCIAL,  
TRABALHO E RENDA

56	<p><b>PREFEITURA MUNICIPAL DE XIQUE-XIQUE CNPJ Nº 13.880.257/0001-27 EDIFÍCIO JOSÉ PEREGRINO - PRAÇA DOM MÁXIMO, 384 - CENTRO, XIQUE-XIQUE - BA, 47400-000</b></p>	<p>encontram-se representadas no sistema UTM, referenciadas ao Meridiano Central -45, tendo como DATUM SIRGAS 2000 .Todos os azimutes e distâncias, área e perímetro foram calculados no plano de projeção UTM.</p> <p><b>LOTE 56 (cinquenta e seis) do SETOR 02 (dois) da QUADRA 21 (vinte e um),</b> localizado no Bairro Conjunto Habitacional Raul Teixeira Braga, Xique-Xique/BA, com as seguintes descrição, caracterização e confrontações: Inicia-se a descrição deste perímetro no vértice Pt0, de coordenadas N 8801747.68 m e E 749852.01 m, Datum SIRGAS 2000 com Meridiano Central -45, localizado a Rua Sessenta, Bairro Conjunto Habitacional Raul Teixeira Braga, deste, segue confrontando com Lote 33, com os seguintes azimute plano e distância:107°21'45.46" e 1.12 m; até o vértice Pt1, de coordenadas N 8801747.34 m e E 749853.08 m; deste, segue confrontando com Lote 34, com os seguintes azimute plano e distância:110°53'20.06" e 7.47 m; até o vértice Pt2, de coordenadas N 8801744.68 m e E 749860.06 m; deste, segue confrontando com Lote 55, com os seguintes azimute plano e distância:197°51'3.93" e 19.49 m; até o vértice Pt3, de coordenadas N 8801726.13 m e E 749854.09 m; deste, segue confrontando com Rua Sessenta, com os seguintes azimute plano e distância:286°53'3.90" e 9.08 m; até o vértice Pt4, de coordenadas N 8801728.77 m e E 749845.40 m; deste, segue confrontando com Lote 57, com os seguintes azimute plano e distância:19°16'14.31" e 20.03 m; até o vértice Pt0, de coordenadas N 8801747.68 m e E 749852.01 m, encerrando esta descrição. Todas as coordenadas aqui</p>	56/2021
----	--	--	---------



PREFEITURA  
**XIQUE-XIQUE**  
TRABALHO SÉRIO, FUTURO CERTO.

SECRETARIA DA  
AÇÃO SOCIAL,  
TRABALHO E RENDA

57	<p><b>PREFEITURA MUNICIPAL DE XIQUE-XIQUE CNPJ Nº 13.880.257/0001-27 EDIFÍCIO JOSÉ PEREGRINO - PRAÇA DOM MÁXIMO, 384 - CENTRO, XIQUE-XIQUE - BA, 47400-000</b></p>	<p>descritas estão georreferenciadas ao Sistema Geodésico Brasileiro, e encontram-se representadas no sistema UTM, referenciadas ao Meridiano Central -45, tendo como DATUM SIRGAS 2000 .Todos os azimutes e distâncias, área e perímetro foram calculados no plano de projeção UTM.</p> <p><b>LOTE 57 (cinquenta e seis) do SETOR 02 (dois) da QUADRA 21 (vinte e um),</b> localizado no Bairro Conjunto Habitacional Raul Teixeira Braga, Xique-Xique/BA, com as seguintes descrição, caracterização e confrontações: Inicia-se a descrição deste perímetro no vértice Pt0, de coordenadas N 8801750.18 m e E 749844.15 m, Datum SIRGAS 2000 com Meridiano Central -45, localizado a Rua Sessenta, Bairro Conjunto Habitacional Raul Teixeira Braga, deste, segue confrontando com Lote 32, com os seguintes azimute plano e distância:108°38'6.68" e 1.77 m; até o vértice Pt1, de coordenadas N 8801749.61 m e E 749845.83 m; deste, segue confrontando com Lote 33, com os seguintes azimute plano e distância:107°22'7.35" e 6.47 m; até o vértice Pt2, de coordenadas N 8801747.68 m e E 749852.01 m; deste, segue confrontando com Lote 56, com os seguintes azimute plano e distância:199°16'8.59" e 20.07 m; até o vértice Pt3, de coordenadas N 8801728.73 m e E 749845.38 m; deste, segue confrontando com Rua Sessenta, com os seguintes azimute plano e distância:289°44'19.35" e 8.24 m; até o vértice Pt4, de coordenadas N 8801731.52 m e E 749837.62 m; deste, segue confrontando com Lote 58, com os seguintes azimute plano e distância:19°17'0.38" e 19.77 m; até o vértice Pt0, de coordenadas N 8801750.18 m e E 749844.15 m, encerrando esta descrição. Todas as coordenadas aqui descritas estão georreferenciadas ao Sistema Geodésico Brasileiro, e encontram-se representadas no sistema</p>	57/2021
----	--	--	---------



PREFEITURA  
**XIQUE-XIQUE**  
TRABALHO SÉRIO, FUTURO CERTO.

SECRETARIA DA  
AÇÃO SOCIAL,  
TRABALHO E RENDA

58	<p><b>PREFEITURA MUNICIPAL DE XIQUE-XIQUE CNPJ Nº 13.880.257/0001-27 EDIFÍCIO JOSÉ PEREGRINO - PRAÇA DOM MÁXIMO, 384 - CENTRO, XIQUE-XIQUE - BA, 47400-000</b></p> <p><b>AMILTON SÉRGIO GONÇALVES DOS</b></p>	<p>UTM, referenciadas ao Meridiano Central -45, tendo como DATUM SIRGAS 2000 .Todos os azimutes e distâncias, área e perímetro foram calculados no plano de projeção UTM.</p> <p><b>LOTE 58 (cinquenta e oito) do SETOR 02 (dois) da QUADRA 21 (vinte e um),</b> localizado no Bairro Conjunto Habitacional Raul Teixeira Braga, Xique-Xique/BA, com as seguintes descrição, caracterização e confrontações: Inicia-se a descrição deste perímetro no vértice Pt0, de coordenadas N 8801754.59 m e E 749831.48 m, Datum SIRGAS 2000 com Meridiano Central -45, localizado a Rua Sessenta, Bairro Conjunto Habitacional Raul Teixeira Braga, deste, segue confrontando com Lotes 30 e 31, com os seguintes azimute plano e distância:109°26'57.01" e 9.71 m; até o vértice Pt1, de coordenadas N 8801751.36 m e E 749840.63 m; deste, segue confrontando com Lote 32, com os seguintes azimute plano e distância:108°33'21.89" e 3.71 m; até o vértice Pt2, de coordenadas N 8801750.18 m e E 749844.15 m; deste, segue confrontando com Lote 57, com os seguintes azimute plano e distância:199°17'37.79" e 19.67 m; até o vértice Pt3, de coordenadas N 8801731.61 m e E 749837.65 m; deste, segue confrontando com Rua Sessenta, com os seguintes azimute plano e distância:288°38'59.48" e 12.57 m; até o vértice Pt4, de coordenadas N 8801735.63 m e E 749825.74 m; deste, segue confrontando com Lote 59, com os seguintes azimute plano e distância:16°49'44.93" e 19.81 m; até o vértice Pt0, de coordenadas N 8801754.59 m e E 749831.48 m, encerrando esta descrição. Todas as coordenadas aqui descritas estão georreferenciadas ao Sistema Geodésico Brasileiro, e encontram-se representadas no sistema UTM, referenciadas ao Meridiano Central -45, tendo como DATUM SIRGAS 2000 .Todos os azimutes e distâncias, área e</p>	58/2021
----	---	--	---------



PREFEITURA  
**XIQUE-XIQUE**  
TRABALHO SÉRIO, FUTURO CERTO.

SECRETARIA DA  
AÇÃO SOCIAL,  
TRABALHO E RENDA

59	<p><b>SANTOS</b>, brasileiro, solteiro, maior, motorista, RG nº 09.270.827-72- SSP/BA, CPF/MF nº 001.822.585-30; Filiação: Nome da Mãe: Raimunda Gonçalves dos Santos Nome do Pai: Aldenor Francisco dos Santos Endereço: residente e domiciliado na Rua 60, nº 119, Bairro Conjunto Habitacional Raul Teixeira Braga, Xique-Xique Bahia/BA.</p> <p><b>PREFEITURA MUNICIPAL DE XIQUE-XIQUE</b> CNPJ Nº 13.880.257/0001-27 EDIFÍCIO JOSÉ PEREGRINO - PRAÇA DOM MÁXIMO, 384 - CENTRO, XIQUE-XIQUE - BA, 47400-000</p>	<p>perímetro foram calculados no plano de projeção UTM.</p> <p><b>LOTE 59 (cinquenta e nove) do SETOR 02 (dois) da QUADRA 21 (vinte e um)</b>, localizado no Bairro Conjunto Habitacional Raul Teixeira Braga, Xique-Xique/BA, com as seguintes descrição, caracterização e confrontações: Inicia-se a descrição deste perímetro no vértice Pt0, de coordenadas N 8801756.91 m e E 749824.69 m, Datum SIRGAS 2000 com Meridiano Central -45, localizado a Rua Sessenta, Bairro Conjunto Habitacional Raul Teixeira Braga, deste, segue confrontando com Lote 28, com os seguintes azimute plano e distância: 112°25'11.03" e 0.73 m; até o vértice Pt1, de coordenadas N 8801756.63 m e E 749825.37 m; deste, segue confrontando com Lote 29, com os seguintes azimute plano e distância: 108°27'38.46" e 6.42 m; até o vértice Pt2, de coordenadas N 8801754.60 m e E 749831.46 m; deste, segue confrontando com Lote 58, com os seguintes azimute plano e distância: 196°48'31.34" e 19.67 m; até o vértice Pt3, de coordenadas N 8801735.77 m e E 749825.78 m; deste, segue confrontando com Rua Sessenta, com os seguintes azimute plano e distância: 287°25'37.55" e 7.13 m; até o vértice Pt4, de coordenadas N 8801737.90 m e E 749818.97 m; deste, segue confrontando com Lote 60, com os seguintes azimute plano e distância: 16°44'41.92" e 19.85 m; até o vértice Pt0, de coordenadas N 8801756.91 m e E 749824.69 m, encerrando esta descrição. Todas as coordenadas aqui descritas estão georreferenciadas ao Sistema Geodésico Brasileiro, e encontram-se representadas no sistema UTM, referenciadas ao Meridiano Central -45, tendo como DATUM SIRGAS 2000. Todos os azimutes e distâncias, área e perímetro foram calculados no plano de projeção UTM.</p>	59/2021
----	---	---	---------



PREFEITURA  
**XIQUE-XIQUE**  
TRABALHO SÉRIO, FUTURO CERTO.

SECRETARIA DA  
AÇÃO SOCIAL,  
TRABALHO E RENDA

60	<p><b>PREFEITURA MUNICIPAL DE XIQUE-XIQUE</b> CNPJ Nº 13.880.257/0001-27 EDIFÍCIO JOSÉ PEREGRINO - PRAÇA DOM MÁXIMO, 384 - CENTRO, XIQUE-XIQUE - BA, 47400-000</p>	<p><b>LOTE 60 (sessenta) do SETOR 02 (dois) da QUADRA 21 (vinte e um)</b>, localizado no Bairro Conjunto Habitacional Raul Teixeira Braga, Xique-Xique/BA, com as seguintes descrição, caracterização e confrontações: Inicia-se a descrição deste perímetro no vértice Pt0, de coordenadas N 8801759.23 m e E 749818.56 m, Datum SIRGAS 2000 com Meridiano Central -45, localizado a Rua Sessenta, Bairro Conjunto Habitacional Raul Teixeira Braga, deste, segue confrontando com Lote 27, com os seguintes azimute plano e distância:110°45'44.46" e 2.75 m; até o vértice Pt1, de coordenadas N 8801758.26 m e E 749821.13 m; deste, segue confrontando com Lote 28, com os seguintes azimute plano e distância:110°43'57.06" e 3.81 m; até o vértice Pt2, de coordenadas N 8801756.91 m e E 749824.69 m; deste, segue confrontando com Lote 59, com os seguintes azimute plano e distância:196°42'55.49" e 18.45 m; até o vértice Pt3, de coordenadas N 8801739.24 m e E 749819.38 m; deste, segue confrontando com Rua Sessenta, com os seguintes azimute plano e distância:287°42'57.18" e 7.04 m; até o vértice Pt4, de coordenadas N 8801741.39 m e E 749812.67 m; deste, segue confrontando com Lote 61, com os seguintes azimute plano e distância:18°15'6.99" e 18.79 m; até o vértice Pt0, de coordenadas N 8801759.23 m e E 749818.56 m, encerrando esta descrição. Todas as coordenadas aqui descritas estão georreferenciadas ao Sistema Geodésico Brasileiro, e encontram-se representadas no sistema UTM, referenciadas ao Meridiano Central -45, tendo como DATUM SIRGAS 2000 .Todos os azimutes e distâncias, área e perímetro foram calculados no plano de projeção UTM.</p>	60/2021
----	--	---	---------



PREFEITURA  
**XIQUE-XIQUE**  
TRABALHO SÉRIO, FUTURO CERTO.

SECRETARIA DA  
AÇÃO SOCIAL,  
TRABALHO E RENDA

61	<p><b>PREFEITURA MUNICIPAL DE XIQUE-XIQUE CNPJ Nº 13.880.257/0001-27 EDIFÍCIO JOSÉ PEREGRINO - PRAÇA DOM MÁXIMO, 384 - CENTRO, XIQUE-XIQUE - BA, 47400-000</b></p>	<p><b>LOTE 61 (sessenta e um) do SETOR 02 (dois) da QUADRA 21 (vinte e um),</b> localizado no Bairro Conjunto Habitacional Raul Teixeira Braga, Xique-Xique/BA, com as seguintes descrição, caracterização e confrontações: Inicia-se a descrição deste perímetro no vértice Pt0, de coordenadas N 8801761.98 m e E 749810.77 m, Datum SIRGAS 2000 com Meridiano Central -45, localizado a Rua Sessenta, Bairro Conjunto Habitacional Raul Teixeira Braga, deste, segue confrontando com Lote 26, com os seguintes azimute plano e distância:108°29'35.02" e 3.57 m; até o vértice Pt1, de coordenadas N 8801760.85 m e E 749814.16 m; deste, segue confrontando com Lote 27, com os seguintes azimute plano e distância:110°09'49.40" e 4.69 m; até o vértice Pt2, de coordenadas N 8801759.23 m e E 749818.56 m; deste, segue confrontando com Lote 60, com os seguintes azimute plano e distância:198°15'29.95" e 18.81 m; até o vértice Pt3, de coordenadas N 8801741.37 m e E 749812.66 m; deste, segue confrontando com Rua Sessenta, com os seguintes azimute plano e distância:291°09'16.41" e 7.91 m; até o vértice Pt4, de coordenadas N 8801744.22 m e E 749805.29 m; deste, segue confrontando com Lote 62, com os seguintes azimute plano e distância:17°09'33.29" e 18.59 m; até o vértice Pt0, de coordenadas N 8801761.98 m e E 749810.77 m, encerrando esta descrição. Todas as coordenadas aqui descritas estão georreferenciadas ao Sistema Geodésico Brasileiro, e encontram-se representadas no sistema UTM, referenciadas ao Meridiano Central -45, tendo como DATUM SIRGAS 2000 .Todos os azimutes e distâncias, área e perímetro foram calculados no plano de projeção UTM.</p>	61/2021
----	--	---	---------





PREFEITURA  
**XIQUE-XIQUE**  
TRABALHO SÉRIO, FUTURO CERTO.

SECRETARIA DA  
AÇÃO SOCIAL,  
TRABALHO E RENDA

63	<p><b>PREFEITURA MUNICIPAL DE XIQUE-XIQUE</b> <b>CNPJ Nº 13.880.257/0001-27 EDIFÍCIO JOSÉ PEREGRINO - PRAÇA DOM MÁXIMO, 384 - CENTRO, XIQUE-XIQUE - BA, 47400-000</b></p>	<p>Habitacional Raul Teixeira Braga, Xique-Xique/BA, com as seguintes descrição, caracterização e confrontações: Inicia-se a descrição deste perímetro no vértice Pt0, de coordenadas N 8801766.84 m e E 749796.79 m, Datum SIRGAS 2000 com Meridiano Central -45, localizado a Rua Sessenta, Bairro Conjunto Habitacional Raul Teixeira Braga, deste, segue confrontando com Lote 24, com os seguintes azimute plano e distância:110°00'41.40" e 5.77 m; até o vértice Pt1, de coordenadas N 8801764.86 m e E 749802.21 m; deste, segue confrontando com Lote 25, com os seguintes azimute plano e distância:107°58'39.52" e 1.84m; até o vértice Pt2, de coordenadas N 8801764.30 m e E 749803.96 m; deste, segue confrontando com Lote 62, com os seguintes azimute plano e distância:198°41'0.28" e 19.84 m; até o vértice Pt3, de coordenadas N 8801745.50 m e E 749797.60 m; deste, segue confrontando com Rua Sessenta, com os seguintes azimute plano e distância:287°40'10.16" e 7.30 m; até o vértice Pt4, de coordenadas N 8801747.72 m e E 749790.65 m; deste, segue confrontando com Lote 64, com os seguintes azimute plano e distância:17°48'31.99" e 20.08 m; até o vértice Pt0, de coordenadas N 8801766.84 m e E 749796.79 m, encerrando esta descrição. Todas as coordenadas aqui descritas estão georreferenciadas ao Sistema Geodésico Brasileiro, e encontram-se representadas no sistema UTM, referenciadas ao Meridiano Central -45, tendo como DATUM SIRGAS 2000 .Todos os azimutes e distâncias, área e perímetro foram calculados no plano de projeção UTM.</p> <p><b>LOTE 64 (sessenta e quatro) do SETOR 02 (dois) da QUADRA 21 (vinte e um), localizado no Bairro Conjunto Habitacional Raul Teixeira Braga, Xique-Xique/BA, com as seguintes descrição, caracterização e confrontações: Inicia-se a</b></p>	64/2021
----	---	--	---------





PREFEITURA  
**XIQUE-XIQUE**  
TRABALHO SÉRIO, FUTURO CERTO.

SECRETARIA DA  
AÇÃO SOCIAL,  
TRABALHO E RENDA

64

**JUSSELIA REIS DE ALMEIDA SANTOS**, brasileira, casada, maior, lavradora, RG nº 13.248.774-80 SSP/BA, CPF/MF nº 042.497.405-36; Filiação: Nome da Mãe: Celina Reis de Almeida Nome do Pai: Juraci Neres de Almeida. Endereço: residentes e domiciliados na Rua 60, nº107, Bairro Conjunto Habitacional Raul Teixeira Braga, Xique-Xique Bahia /BA. Cônjuge: **PEDRO JOSÉ DOS SANTOS**, brasileiro, sem profissão, RG nº 09.022.396-94 SSP/BA, CPF/MF nº 006.460.845-00, pelo regime da **comunhão parcial de bens, na vigência da Lei Federal nº 6.015/73.**

descrição deste perímetro no vértice Pt0, de coordenadas N 8801768.94 m e E 749790.86 m, Datum SIRGAS 2000 com Meridiano Central -45, localizado a Rua Sessenta, Bairro Conjunto Habitacional Raul Teixeira Braga, deste, segue confrontando com Lote 24, com os seguintes azimute plano e distância:109°30'56.13" e 6.29 m; até o vértice Pt1, de coordenadas N 8801766.84 m e E 749796.79 m; deste, segue confrontando com Lote 63, com os seguintes azimute plano e distância:197°50'29.86" e 19.50 m; até o vértice Pt2, de coordenadas N 8801748.28 m e E 749790.81 m; deste, segue confrontando com Rua Sessenta, com os seguintes azimute plano e distância:290°18'44.13" e 8.30 m; até o vértice Pt3, de coordenadas N 8801751.16 m e E 749783.02 m; deste, segue confrontando com Lote 65, com os seguintes azimute plano e distância:23°46'27.28" e 19.43 m; até o vértice Pt0, de coordenadas N 8801768.94 m e E 749790.86 m, encerrando esta descrição. Todas as coordenadas aqui descritas estão georreferenciadas ao Sistema Geodésico Brasileiro, e encontram-se representadas no sistema UTM, referenciadas ao Meridiano Central -45, tendo como DATUM SIRGAS 2000 .Todos os azimutes e distâncias, área e perímetro foram calculados no plano de projeção UTM.

**LOTE 65 (sessenta e cinco) do SETOR 02 (dois) da QUADRA 21 (vinte e um)**, localizado no Bairro Conjunto Habitacional Raul Teixeira Braga, Xique-Xique/BA, com as seguintes descrição, caracterização e confrontações: Inicia-se a descrição deste perímetro no vértice Pt0, de coordenadas N 8801771.50 m e E 749783.99 m, Datum SIRGAS 2000 com

65/2021



PREFEITURA  
**XIQUE-XIQUE**  
TRABALHO SÉRIO, FUTURO CERTO.

SECRETARIA DA  
AÇÃO SOCIAL,  
TRABALHO E RENDA

65	<p><b>PREFEITURA MUNICIPAL DE XIQUE-XIQUE CNPJ Nº 13.880.257/0001-27 EDIFÍCIO JOSÉ PEREGRINO - PRAÇA DOM MÁXIMO, 384 - CENTRO, XIQUE-XIQUE - BA, 47400-000</b></p>	<p>Meridiano Central -45, localizado a Rua Sessenta, Bairro Conjunto Habitacional Raul Teixeira Braga, deste, segue confrontando com Lote 23, com os seguintes azimute plano e distância:111°13'22.77" e 4.06 m; até o vértice Pt1, de coordenadas N 8801770.03 m e E 749787.78 m; deste, segue confrontando com Lote 24, com os seguintes azimute plano e distância:109°29'48.24" e 3.27 m; até o vértice Pt2, de coordenadas N 8801768.94 m e E 749790.85 m; deste, segue confrontando com Lote 64, com os seguintes azimute plano e distância:203°48'0.27" e 19.56 m; até o vértice Pt3, de coordenadas N 8801751.04 m e E 749782.96 m; deste, segue confrontando com Rua Sessenta, com os seguintes azimute plano e distância:292°08'42.47" e 6.55 m; até o vértice Pt4, de coordenadas N 8801753.51 m e E 749776.89 m; deste, segue confrontando com Lote 66, com os seguintes azimute plano e distância:21°32'12.69" e 19.34 m; até o vértice Pt0, de coordenadas N 8801771.50 m e E 749783.99 m, encerrando esta descrição. Todas as coordenadas aqui descritas estão georreferenciadas ao Sistema Geodésico Brasileiro, e encontram-se representadas no sistema UTM, referenciadas ao Meridiano Central -45, tendo como DATUM SIRGAS 2000 .Todos os azimutes e distâncias, área e perímetro foram calculados no plano de projeção UTM.</p> <p><b>LOTE 66 (sessenta e seis) do SETOR 02 (dois) da QUADRA 21 (vinte e um),</b> localizado no Bairro Conjunto Habitacional Raul Teixeira Braga, Xique-Xique/BA, com as seguintes descrição, caracterização e confrontações: Inicia-se a descrição deste perímetro no vértice Pt0, de coordenadas N 8801772.97 m e E 749780.26 m, Datum SIRGAS 2000 com Meridiano Central -45, localizado a Rua Sessenta, Bairro Conjunto Habitacional Raul Teixeira Braga, deste, segue</p>	66/2021
----	--	--	---------



PREFEITURA  
**XIQUE-XIQUE**  
TRABALHO SÉRIO, FUTURO CERTO.

SECRETARIA DA  
AÇÃO SOCIAL,  
TRABALHO E RENDA

66	<p><b>PREFEITURA MUNICIPAL DE XIQUE-XIQUE</b> CNPJ Nº 13.880.257/0001-27 EDIFÍCIO JOSÉ PEREGRINO - PRAÇA DOM MÁXIMO, 384 - CENTRO, XIQUE-XIQUE - BA, 47400-000</p>	<p>confrontando com Lote 23, com os seguintes azimute plano e distância:111°25'33.22" e 4.00 m; até o vértice Pt1, de coordenadas N 8801771.50 m e E 749783.99 m; deste, segue confrontando com Lote 65, com os seguintes azimute plano e distância:201°33'40.15" e 19.68 m; até o vértice Pt2, de coordenadas N 8801753.20 m e E 749776.76 m; deste, segue confrontando com Rua Sessenta, com os seguintes azimute plano e distância:292°37'50.33" e 4.22 m; até o vértice Pt3, de coordenadas N 8801754.82 m e E 749772.87 m; deste, segue confrontando com Lote 67, com os seguintes azimute plano e distância:22°10'32.98" e 19.59 m; até o vértice Pt0, de coordenadas N 8801772.97 m e E 749780.26 m, encerrando esta descrição. Todas as coordenadas aqui descritas estão georreferenciadas ao Sistema Geodésico Brasileiro,e encontram-se representadas no sistema UTM, referenciadas ao Meridiano Central -45, tendo como DATUM SIRGAS 2000 .Todos os azimutes e distâncias, área e perímetro foram calculados no plano de projeção UTM.</p> <p><b>LOTE 67 (sessenta e sete) do SETOR 02 (dois) da QUADRA 21 (vinte e um),</b> localizado no Bairro Conjunto Habitacional Raul Teixeira Braga, Xique-Xique/BA, com as seguintes descrição, caracterização e confrontações: Inicia-se a descrição deste perímetro no vértice Pt0, de coordenadas N 8801771.20 m e E 749773.86 m, Datum SIRGAS 2000 com Meridiano Central -45, localizado a Rua Sessenta, Bairro Conjunto Habitacional Raul Teixeira Braga, deste, segue confrontando com Lote 22, com os seguintes azimute plano e distância:111°23'38.40" e 5.27 m; até o</p>	67/2021
----	--	--	---------



PREFEITURA  
**XIQUE-XIQUE**  
TRABALHO SÉRIO, FUTURO CERTO.

SECRETARIA DA  
AÇÃO SOCIAL,  
TRABALHO E RENDA

67	<p><b>PREFEITURA MUNICIPAL DE XIQUE-XIQUE CNPJ Nº 13.880.257/0001-27 EDIFÍCIO JOSÉ PEREGRINO - PRAÇA DOM MÁXIMO, 384 - CENTRO, XIQUE-XIQUE - BA, 47400-000</b></p>	<p>vértice Pt1, de coordenadas N 8801769.28 m e E 749778.77 m; deste, segue confrontando com Lote 66, com os seguintes azimute plano e distância:202°13'7.31" e 15.84 m; até o vértice Pt2, de coordenadas N 8801754.62 m e E 749772.78 m; deste, segue confrontando com Rua Sessenta, com os seguintes azimute plano e distância:292°25'34.68" e 4.95 m; até o vértice Pt3, de coordenadas N 8801756.51 m e E 749768.20 m; deste, segue confrontando com Lote 68, com os seguintes azimute plano e distância:21°02'11.96" e 15.75 m; até o vértice Pt0, de coordenadas N 8801771.20 m e E 749773.86 m, encerrando esta descrição. Todas as coordenadas aqui descritas estão georreferenciadas ao Sistema Geodésico Brasileiro, e encontram-se representadas no sistema UTM, referenciadas ao Meridiano Central -45, tendo como DATUM SIRGAS 2000 .Todos os azimutes e distâncias, área e perímetro foram calculados no plano de projeção UTM.</p> <p><b>LOTE 68 (sessenta e oito) do SETOR 02 (dois) da QUADRA 21 (vinte e um), localizado no Bairro Conjunto Habitacional Raul Teixeira Braga, Xique-Xique/BA, com as seguintes descrição, caracterização e confrontações: Inicia-se a descrição deste perímetro no vértice Pt0, de coordenadas N 8801773.20 m e E 749768.77 m, Datum SIRGAS 2000 com Meridiano Central -45, localizado a Rua Sessenta, Bairro Conjunto Habitacional Raul Teixeira Braga, deste, segue confrontando com Lote 22, com os seguintes azimute plano e distância:111°24'17.10" e 5.46 m; até o vértice Pt1, de coordenadas N 8801771.21 m e E 749773.85 m; deste, segue confrontando com Lote 67, com os</b></p>	68/2021
----	--	---	---------



PREFEITURA  
**XIQUE-XIQUE**  
TRABALHO SÉRIO, FUTURO CERTO.

SECRETARIA DA  
AÇÃO SOCIAL,  
TRABALHO E RENDA

68	<p><b>PREFEITURA MUNICIPAL DE XIQUE-XIQUE</b> CNPJ Nº 13.880.257/0001-27 EDIFÍCIO JOSÉ PEREGRINO - PRAÇA DOM MÁXIMO, 384 - CENTRO, XIQUE-XIQUE - BA, 47400-000</p>	<p>seguintes azimute plano e distância:201°02'8.70" e 15.63 m; até o vértice Pt2, de coordenadas N 8801756.62 m e E 749768.24 m; deste, segue confrontando com Rua Sessenta, com os seguintes azimute plano e distância:288°26'26.92" e 4.66 m; até o vértice Pt3, de coordenadas N 8801758.10 m e E 749763.82 m; deste, segue confrontando com Lote 69, com os seguintes azimute plano e distância:18°09'45.67" e 15.89 m; até o vértice Pt0, de coordenadas N 8801773.20 m e E 749768.77 m, encerrando esta descrição. Todas as coordenadas aqui descritas estão georreferenciadas ao Sistema Geodésico Brasileiro, e encontram-se representadas no sistema UTM, referenciadas ao Meridiano Central -45, tendo como DATUM SIRGAS 2000 .Todos os azimutes e distâncias, área e perímetro foram calculados no plano de projeção UTM.</p> <p><b>LOTE 69 (sessenta e nove) do SETOR 02 (dois) da QUADRA 21 (vinte e um)</b>, localizado no Bairro Conjunto Habitacional Raul Teixeira Braga, Xique-Xique/BA, com as seguintes descrição, caracterização e confrontações: Inicia-se a descrição deste perímetro no vértice Pt0, de coordenadas N 8801775.49 m e E 749763.56 m, Datum SIRGAS 2000 com Meridiano Central -45, localizado a Rua Sessenta, Bairro Conjunto Habitacional Raul Teixeira Braga, deste, segue confrontando com Lote 21, com os seguintes azimute plano e distância:113°45'13.35" e 5.70 m; até o vértice Pt1, de coordenadas N 8801773.20 m e E 749768.77 m; deste, segue confrontando com Lote 68, com os seguintes azimute plano e distância:198°10'17.43" e 16.24 m; até o vértice Pt2, de coordenadas N 8801757.77</p>	69/2021
----	--	---	---------



PREFEITURA  
**XIQUE-XIQUE**  
TRABALHO SÉRIO, FUTURO CERTO.

SECRETARIA DA  
AÇÃO SOCIAL,  
TRABALHO E RENDA

69	<p><b>PREFEITURA MUNICIPAL DE XIQUE-XIQUE</b> CNPJ Nº 13.880.257/0001-27 EDIFÍCIO JOSÉ PEREGRINO - PRAÇA DOM MÁXIMO, 384 - CENTRO, XIQUE-XIQUE - BA, 47400-000</p>	<p>m e E 749763.71 m; deste, segue confrontando com Rua Sessenta, com os seguintes azimute plano e distância:289°55'44.60" e 6.83 m; até o vértice Pt3, de coordenadas N 8801760.10 m e E 749757.29 m; deste, segue confrontando com Lote 70, com os seguintes azimute plano e distância:22°08'51.10" e 16.62 m; até o vértice Pt0, de coordenadas N 8801775.49 m e E 749763.56 m, encerrando esta descrição. Todas as coordenadas aqui descritas estão georreferenciadas ao Sistema Geodésico Brasileiro, e encontram-se representadas no sistema UTM, referenciadas ao Meridiano Central -45, tendo como DATUM SIRGAS 2000 .Todos os azimutes e distâncias, área e perímetro foram calculados no plano de projeção UTM.</p> <p><b>LOTE 70 (setenta) do SETOR 02 (dois) da QUADRA 21 (vinte e um)</b>, localizado no Bairro Conjunto Habitacional Raul Teixeira Braga, Xique-Xique/BA, com as seguintes descrição, caracterização e confrontações: Inicia-se a descrição deste perímetro no vértice Pt0, de coordenadas N 8801778.19 m e E 749757.76 m, Datum SIRGAS 2000 com Meridiano Central - 45, localizado a Rua Sessenta, Bairro Conjunto Habitacional Raul Teixeira Braga, deste, segue confrontando com Lote 20, com os seguintes azimute plano e distância:114°54'4.10" e 6.38 m; até o vértice Pt1, de coordenadas N 8801775.50 m e E 749763.55 m; deste, segue confrontando com Lote 69, com os seguintes azimute plano e distância:202°06'32.25" e 16.62 m; até o vértice Pt2, de coordenadas N 8801760.10 m e E 749757.29 m; deste, segue confrontando com Rua Sessenta, com os seguintes azimute plano e distância:289°47'55.79" e 5.96 m; até o</p>	70/2021
----	--	--	---------



PREFEITURA  
**XIQUE-XIQUE**  
TRABALHO SÉRIO, FUTURO CERTO.

SECRETARIA DA  
AÇÃO SOCIAL,  
TRABALHO E RENDA

70	<p><b>PREFEITURA MUNICIPAL DE XIQUE-XIQUE CNPJ Nº 13.880.257/0001-27 EDIFÍCIO JOSÉ PEREGRINO - PRAÇA DOM MÁXIMO, 384 - CENTRO, XIQUE-XIQUE - BA, 47400-000</b></p>	<p>vértice Pt3, de coordenadas N 8801762.12 m e E 749751.68 m; deste, segue confrontando com Lote 71, com os seguintes azimute plano e distância:20°44'27.25" e 17.18 m; até o vértice Pt0, de coordenadas N 8801778.19 m e E 749757.76 m, encerrando esta descrição. Todas as coordenadas aqui descritas estão georreferenciadas ao Sistema Geodésico Brasileiro, e encontram-se representadas no sistema UTM, referenciadas ao Meridiano Central -45, tendo como DATUM SIRGAS 2000 .Todos os azimutes e distâncias, área e perímetro foram calculados no plano de projeção UTM.</p> <p><b>LOTE 71 (setenta e um) do SETOR 02 (dois) da QUADRA 21 (vinte e um),</b> localizado no Bairro Conjunto Habitacional Raul Teixeira Braga, Xique-Xique/BA, com as seguintes descrição, caracterização e confrontações: Inicia-se a descrição deste perímetro no vértice Pt0, de coordenadas N 8801782.39 m e E 749753.03 m, Datum SIRGAS 2000 com Meridiano Central -45, localizado a Rua Sessenta, Bairro Conjunto Habitacional Raul Teixeira Braga, deste, segue confrontando com Lote 19, com os seguintes azimute plano e distância:112°44'32.81" e 5.94 m; até o vértice Pt1, de coordenadas N 8801780.09 m e E 749758.51 m; deste, segue confrontando com Lote 20, com os seguintes azimute plano e distância:201°34'25.93" e 2.05 m; até o vértice Pt2, de coordenadas N 8801778.19 m e E 749757.76 m; deste, segue confrontando com Lote 70, com os seguintes azimute plano e distância:200°45'2.86" e 17.11 m; até o vértice Pt3, de coordenadas N 8801762.18 m e E 749751.69 m; deste, segue</p>	71/2021
----	--	--	---------



PREFEITURA  
**XIQUE-XIQUE**  
TRABALHO SÉRIO, FUTURO CERTO.

SECRETARIA DA  
AÇÃO SOCIAL,  
TRABALHO E RENDA

71	<p><b>PREFEITURA MUNICIPAL DE XIQUE-XIQUE CNPJ Nº 13.880.257/0001-27 EDIFÍCIO JOSÉ PEREGRINO - PRAÇA DOM MÁXIMO, 384 - CENTRO, XIQUE-XIQUE - BA, 47400-000</b></p>	<p>confrontando com Rua Sessenta, com os seguintes azimute plano e distância:290°55'54.01" e 6.16 m; até o vértice Pt4, de coordenadas N 8801764.38 m e E 749745.94 m; deste, segue confrontando com Lote 72, com os seguintes azimute plano e distância:21°29'47.28" e 19.35 m; até o vértice Pt0, de coordenadas N 8801782.39 m e E 749753.03 m, encerrando esta descrição. Todas as coordenadas aqui descritas estão georreferenciadas ao Sistema Geodésico Brasileiro, e encontram-se representadas no sistema UTM, referenciadas ao Meridiano Central -45, tendo como DATUM SIRGAS 2000 .Todos os azimutes e distâncias, área e perímetro foram calculados no plano de projeção UTM.</p> <p><b>LOTE 72 (setenta e dois) do SETOR 02 (dois) da QUADRA 21 (vinte e um),</b> localizado no Bairro Conjunto Habitacional Raul Teixeira Braga, Xique-Xique/BA, com as seguintes descrição, caracterização e confrontações: Inicia-se a descrição deste perímetro no vértice Pt0, de coordenadas N 8801784.14 m e E 749748.83 m, Datum SIRGAS 2000 com Meridiano Central -45, localizado a Rua Sessenta, Bairro Conjunto Habitacional Raul Teixeira Braga, deste, segue confrontando com Lote 19, com os seguintes azimute plano e distância:112°38'47.19" e 4.55 m; até o vértice Pt1, de coordenadas N 8801782.39 m e E 749753.03 m; deste, segue confrontando com Lote 71, com os seguintes azimute plano e distância:201°30'1.33" e 19.22 m; até o vértice Pt2, de coordenadas N 8801764.51 m e E 749745.98 m; deste, segue confrontando com Rua Sessenta, com os seguintes azimute plano e distância:292°28'3.60" e 5.29 m; até o vértice Pt3, de coordenadas N 8801766.53 m e E 749741.10 m; deste, segue confrontando com Lote 73, com os seguintes azimute plano e distância:23°41'16.79" e 19.24 m; até o</p>	72/2021
----	--	---	---------





PREFEITURA  
**XIQUE-XIQUE**  
TRABALHO SÉRIO, FUTURO CERTO.

SECRETARIA DA  
AÇÃO SOCIAL,  
TRABALHO E RENDA

72	<p><b>PREFEITURA MUNICIPAL DE XIQUE-XIQUE CNPJ Nº 13.880.257/0001-27 EDIFÍCIO JOSÉ PEREGRINO - PRAÇA DOM MÁXIMO, 384 - CENTRO, XIQUE-XIQUE - BA, 47400-000</b></p>	<p>vértice Pt0, de coordenadas N 8801784.14 m e E 749748.83 m, encerrando esta descrição. Todas as coordenadas aqui descritas estão georreferenciadas ao Sistema Geodésico Brasileiro, e encontram-se representadas no sistema UTM, referenciadas ao Meridiano Central -45, tendo como DATUM SIRGAS 2000 .Todos os azimutes e distâncias, área e perímetro foram calculados no plano de projeção UTM.</p> <p><b>LOTE 73 (setenta e três) do SETOR 02 (dois) da QUADRA 21 (vinte e um),</b> localizado no Bairro Conjunto Habitacional Raul Teixeira Braga, Xique-Xique/BA, com as seguintes descrição, caracterização e confrontações: Inicia-se a descrição deste perímetro no vértice Pt0, de coordenadas N 8801788.37 m e E 749739.40 m, Datum SIRGAS 2000 com Meridiano Central -45, localizado a Rua Sessenta, Bairro Conjunto Habitacional Raul Teixeira Braga, deste, segue confrontando com Lotes 17 e 18, com os seguintes azimute plano e distância:114°08'33.24" e 10.33 m; até o vértice Pt1, de coordenadas N 8801784.14 m e E 749748.82 m; deste, segue confrontando com Lote 72, com os seguintes azimute plano e distância:203°41'32.42" e 19.03 m; até o vértice Pt2, de coordenadas N 8801766.72 m e E 749741.18 m; deste, segue confrontando com Rua Sessenta, com os seguintes azimute plano e distância:290°05'17.69" e 9.24 m; até o vértice Pt3, de coordenadas N 8801769.89 m e E 749732.50 m; deste, segue confrontando com Lote 74, com os seguintes azimute plano e distância:20°28'3.14" e 19.72 m; até o vértice Pt0, de coordenadas N 8801788.37 m e E 749739.40 m, encerrando esta</p>	73/2021
----	--	---	---------



PREFEITURA  
**XIQUE-XIQUE**  
TRABALHO SÉRIO, FUTURO CERTO.

SECRETARIA DA  
AÇÃO SOCIAL,  
TRABALHO E RENDA

73	<p><b>PREFEITURA MUNICIPAL DE XIQUE-XIQUE CNPJ Nº 13.880.257/0001-27 EDIFÍCIO JOSÉ PEREGRINO - PRAÇA DOM MÁXIMO, 384 - CENTRO, XIQUE-XIQUE - BA, 47400-000</b></p>	<p>descrição. Todas as coordenadas aqui descritas estão georreferenciadas ao Sistema Geodésico Brasileiro, e encontram-se representadas no sistema UTM, referenciadas ao Meridiano Central -45, tendo como DATUM SIRGAS 2000 .Todos os azimutes e distâncias, área e perímetro foram calculados no plano de projeção UTM.</p> <p><b>LOTE 74 (setenta e quatro) do SETOR 02 (dois) da QUADRA 21 (vinte e um),</b> localizado no Bairro Conjunto Habitacional Raul Teixeira Braga, Xique-Xique/BA, com as seguintes descrição, caracterização e confrontações: Inicia-se a descrição deste perímetro no vértice Pt0, de coordenadas N 8801789.53 m e E 749734.31 m, Datum SIRGAS 2000 com Meridiano Central -45, localizado a Rua Sessenta, Bairro Conjunto Habitacional Raul Teixeira Braga, deste, segue confrontando com Lote 16, com os seguintes azimute plano e distância:102°52'10.37" e 5.22 m; até o vértice Pt1, de coordenadas N 8801788.37 m e E 749739.40 m; deste, segue confrontando com Lote 73, com os seguintes azimute plano e distância:200°28'29.59" e 21.92 m; até o vértice Pt2, de coordenadas N 8801767.84 m e E 749731.73 m; deste, segue confrontando com Rua Sessenta, com os seguintes azimute plano e distância:290°44'3.67" e 4.09 m; até o vértice Pt3, de coordenadas N 8801769.29 m e E 749727.90 m; deste, segue confrontando com Lote 75, com os seguintes azimute plano e distância:17°33'18.66" e 21.23 m; até o vértice Pt0, de coordenadas N 8801789.53 m e E 749734.31 m, encerrando esta descrição. Todas as coordenadas aqui descritas estão georreferenciadas ao Sistema Geodésico Brasileiro, e</p>	74/2021
74			



PREFEITURA  
**XIQUE-XIQUE**  
TRABALHO SÉRIO, FUTURO CERTO.

SECRETARIA DA  
AÇÃO SOCIAL,  
TRABALHO E RENDA

75	<p><b>GERLANE DA SILVA SANTO</b>, brasileira, solteira, maior, lavradora, RG nº 20.300.645-30- SSP/BA, CPF/MF nº 066.220.345-32; Filiação: Nome da Mãe: Maria Madalena da Silva Nome do Pai: Juvenal Felix da Silva Endereço: residente e domiciliada na Rua 60, nº 26, Bairro Conjunto Habitacional Raul Teixeira Braga, Xique-Xique Bahia/BA.</p>	<p>encontram-se representadas no sistema UTM, referenciadas ao Meridiano Central -45, tendo como DATUM SIRGAS 2000 .Todos os azimutes e distâncias, área e perímetro foram calculados no plano de projeção UTM.</p> <p><b>LOTE 75 (setenta e cinco) do SETOR 02 (dois) da QUADRA 21 (vinte e um)</b>, localizado no Bairro Conjunto Habitacional Raul Teixeira Braga, Xique-Xique/BA, com as seguintes descrição, caracterização e confrontações: Inicia-se a descrição deste perímetro no vértice Pt0, de coordenadas N 8801791.44 m e E 749729.27 m, Datum SIRGAS 2000 com Meridiano Central -45, localizado a Rua Sessenta, Bairro Conjunto Habitacional Raul Teixeira Braga, deste, segue confrontando com Lote 15, com os seguintes azimute plano e distância:110°44'37.00" e 5.37 m; até o vértice Pt1, de coordenadas N 8801789.54 m e E 749734.30 m; deste, segue confrontando com Lote 74, com os seguintes azimute plano e distância:197°32'53.21" e 19.25 m; até o vértice Pt2, de coordenadas N 8801771.19 m e E 749728.49 m; deste, segue confrontando com Rua Sessenta, com os seguintes azimute plano e distância:288°37'34.31" e 5.59 m; até o vértice Pt3, de coordenadas N 8801772.97 m e E 749723.20 m; deste, segue confrontando com Lote 76, com os seguintes azimute plano e distância:18°12'46.52" e 19.44 m; até o vértice Pt0, de coordenadas N 8801791.44 m e E 749729.27 m, encerrando esta descrição. Todas as coordenadas aqui descritas estão georreferenciadas ao Sistema Geodésico Brasileiro, e encontram-se representadas no sistema UTM, referenciadas ao Meridiano Central -45, tendo como DATUM SIRGAS 2000</p>	75/2021
----	---	--	---------



PREFEITURA  
**XIQUE-XIQUE**  
TRABALHO SÉRIO, FUTURO CERTO.

SECRETARIA DA  
AÇÃO SOCIAL,  
TRABALHO E RENDA

76	<p><b>PREFEITURA MUNICIPAL DE XIQUE-XIQUE</b> <b>CNPJ Nº 13.880.257/0001-27 EDIFÍCIO JOSÉ</b> <b>PEREGRINO - PRAÇA DOM MÁXIMO, 384 -</b> <b>CENTRO, XIQUE-XIQUE - BA, 47400-000</b></p>	<p>.Todos os azimutes e distâncias, área e perímetro foram calculados no plano de projeção UTM.</p> <p><b>LOTE 76 (setenta e seis) do SETOR 02 (dois) da QUADRA 21 (vinte e um),</b> localizado no Bairro Conjunto Habitacional Raul Teixeira Braga, Xique-Xique/BA, com as seguintes descrição, caracterização e confrontações: Inicia-se a descrição deste perímetro no vértice Pt0, de coordenadas N 8801793.90 m e E 749722.10 m, Datum SIRGAS 2000 com Meridiano Central -45, localizado a Rua Sessenta, Bairro Conjunto Habitacional Raul Teixeira Braga, deste, segue confrontando com Lote 14, com os seguintes azimute plano e distância:108°55'27.53" e 7.58 m; até o vértice Pt1, de coordenadas N 8801791.44 m e E 749729.27 m; deste, segue confrontando com Lote 75, com os seguintes azimute plano e distância:198°14'36.12" e 19.72 m; até o vértice Pt2, de coordenadas N 8801772.71 m e E 749723.10 m; deste, segue confrontando com Rua Sessenta, com os seguintes azimute plano e distância:290°18'57.36" e 7.74 m; até o vértice Pt3, de coordenadas N 8801775.40 m e E 749715.84 m; deste, segue confrontando com Lote 77, com os seguintes azimute plano e distância:18°41'49.03" e 19.53 m; até o vértice Pt0, de coordenadas N 8801793.90 m e E 749722.10 m, encerrando esta descrição. Todas as coordenadas aqui descritas estão georreferenciadas ao Sistema Geodésico Brasileiro,e encontram-se representadas no sistema UTM, referenciadas ao Meridiano Central -45, tendo como DATUM SIRGAS 2000 .Todos os azimutes e distâncias, área e perímetro foram calculados no plano de projeção UTM.</p>	76/2021
----	---	---	---------



PREFEITURA  
**XIQUE-XIQUE**  
TRABALHO SÉRIO, FUTURO CERTO.

SECRETARIA DA  
AÇÃO SOCIAL,  
TRABALHO E RENDA

<p><b>PREFEITURA MUNICIPAL DE XIQUE-XIQUE CNPJ Nº 13.880.257/0001-27 EDIFÍCIO JOSÉ PEREGRINO - PRAÇA DOM MÁXIMO, 384 - CENTRO, XIQUE-XIQUE - BA, 47400-000</b></p> <p><b>ANACÉLIA REIS DE ALMEIDA</b>, brasileira, solteira, maior, lavradora, RG nº 15.573.245-57-</p>	<p><b>LOTE 77 (setenta e sete) do SETOR 02 (dois) da QUADRA 21 (vinte e um)</b>, localizado no Bairro Conjunto Habitacional Raul Teixeira Braga, Xique-Xique/BA, com as seguintes descrição, caracterização e confrontações: Inicia-se a descrição deste perímetro no vértice Pt0, de coordenadas N 8801796.59 m e E 749714.75 m, Datum SIRGAS 2000 com Meridiano Central -45, localizado a Rua Sessenta, Bairro Conjunto Habitacional Raul Teixeira Braga, deste, segue confrontando com Lote 13, com os seguintes azimute plano e distância: 110°06'6.86" e 7.83 m; até o vértice Pt1, de coordenadas N 8801793.90 m e E 749722.10 m; deste, segue confrontando com Lote 76, com os seguintes azimute plano e distância: 198°43'17.24" e 21.76 m; até o vértice Pt2, de coordenadas N 8801773.30 m e E 749715.11 m; deste, segue confrontando com Rua Sessenta, com os seguintes azimute plano e distância: 288°35'27.05" e 7.31 m; até o vértice Pt3, de coordenadas N 8801775.63 m e E 749708.19 m; deste, segue confrontando com Lote 78, com os seguintes azimute plano e distância: 19°01'44.66" e 16.85 m; até o vértice Pt4, de coordenadas N 8801791.55 m e E 749713.68 m; deste, segue confrontando com Lote 78, com os seguintes azimute plano e distância: 11°59'1.27" e 5.15 m; até o vértice Pt0, de coordenadas N 8801796.59 m e E 749714.75 m, encerrando esta descrição. Todas as coordenadas aqui descritas estão georreferenciadas ao Sistema Geodésico Brasileiro, e encontram-se representadas no sistema UTM, referenciadas ao Meridiano Central -45, tendo como DATUM SIRGAS 2000. Todos os azimutes e distâncias, área e</p>	<p>77/2021</p>
---	---	----------------



PREFEITURA  
**XIQUE-XIQUE**  
TRABALHO SÉRIO, FUTURO CERTO.

SECRETARIA DA  
AÇÃO SOCIAL,  
TRABALHO E RENDA

78	<p>SSP/BA, CPF/MF nº 048.780.985-89; Filiação: Nome da Mãe: Celina Reis de Almeida Nome do Pai: Juraci Neres de Almeida Endereço: residente e domiciliada na Rua 60, nº 22, Bairro Conjunto Habitacional Raul Teixeira Braga, Xique-Xique Bahia/BA.</p> <p><b>PREFEITURA MUNICIPAL DE XIQUE-XIQUE CNPJ Nº 13.880.257/0001-27 EDIFÍCIO JOSÉ PEREGRINO - PRAÇA DOM MÁXIMO, 384 - CENTRO, XIQUE-XIQUE - BA, 47400-000</b></p>	<p>perímetro foram calculados no plano de projeção UTM.</p> <p><b>LOTE 78 (setenta e oito) do SETOR 02 (dois) da QUADRA 21 (vinte e um),</b> localizado no Bairro Conjunto Habitacional Raul Teixeira Braga, Xique-Xique/BA, com as seguintes descrição, caracterização e confrontações: Inicia-se a descrição deste perímetro no vértice Pt0, de coordenadas N 8801799.95 m e E 749707.43 m, Datum SIRGAS 2000 com Meridiano Central -45, localizado a Rua Sessenta, Bairro Conjunto Habitacional Raul Teixeira Braga, deste, segue confrontando com Lote 12, com os seguintes azimute plano e distância: 114°40'18.09" e 8.05; até o vértice Pt1, de coordenadas N 8801796.59 m e E 749714.74 m; deste, segue confrontando com Lote 77, com os seguintes azimute plano e distância: 191°59'55.61" e 5.15; até o vértice Pt2, de coordenadas N 8801791.56 m e E 749713.67 m; deste, segue confrontando com Lote 77, com os seguintes azimute plano e distância: 199°00'30.17" e 14.81; até o vértice Pt3, de coordenadas N 8801777.56 m e E 749708.85 m; deste, segue confrontando com Rua Sessenta, com os seguintes azimute plano e distância: 291°34'11.64" e 7.72; até o vértice Pt4, de coordenadas N 8801780.39 m e E 749701.67 m; deste, segue confrontando com Lote 79, com os seguintes azimute plano e distância: 16°24'16.01" e 20.38; até o vértice Pt0, de coordenadas N 8801799.95 m e E 749707.43 m, encerrando esta descrição. Todas as coordenadas aqui descritas estão georreferenciadas ao Sistema Geodésico Brasileiro, e encontram-se representadas no sistema UTM, referenciadas ao Meridiano Central -45, tendo como DATUM SIRGAS 2000. Todos os azimutes e distâncias, área e perímetro foram calculados no plano de projeção UTM.</p>	78/2021
----	--	---	---------



PREFEITURA  
**XIQUE-XIQUE**  
TRABALHO SÉRIO, FUTURO CERTO.

SECRETARIA DA  
AÇÃO SOCIAL,  
TRABALHO E RENDA

79	<p><b>PREFEITURA MUNICIPAL DE XIQUE-XIQUE</b> <b>CNPJ Nº 13.880.257/0001-27 EDIFÍCIO JOSÉ</b> <b>PEREGRINO - PRAÇA DOM MÁXIMO, 384 -</b> <b>CENTRO, XIQUE-XIQUE - BA, 47400-000</b></p>	<p><b>LOTE 79 (setenta e nove) do SETOR 02 (dois) da QUADRA 21 (vinte e um)</b>, localizado no Bairro Conjunto Habitacional Raul Teixeira Braga, Xique-Xique/BA, com as seguintes descrição, caracterização e confrontações: Inicia-se a descrição deste perímetro no vértice Pt0, de coordenadas N 8801802.16 m e E 749700.83 m, Datum SIRGAS 2000 com Meridiano Central -45, localizado a Rua Sessenta, Bairro Conjunto Habitacional Raul Teixeira Braga, deste, segue confrontando com Lote 11, com os seguintes azimute plano e distância:108°29'52.48" e 6.95 m; até o vértice Pt1, de coordenadas N 8801799.95 m e E 749707.42 m; deste, segue confrontando com Lote 78, com os seguintes azimute plano e distância:196°24'48.08" e 20.38 m; até o vértice Pt2, de coordenadas N 8801780.40 m e E 749701.66 m; deste, segue confrontando com Rua Sessenta, com os seguintes azimute plano e distância:286°56'20.78" e 7.32 m; até o vértice Pt3, de coordenadas N 8801782.53 m e E 749694.67 m; deste, segue confrontando com Lote 80, com os seguintes azimute plano e distância:17°26'0.26" e 20.57 m; até o vértice Pt0, de coordenadas N 8801802.16 m e E 749700.83 m, encerrando esta descrição. Todas as coordenadas aqui descritas estão georreferenciadas ao Sistema Geodésico Brasileiro, e encontram-se representadas no sistema UTM, referenciadas ao Meridiano Central - 45, tendo como DATUM SIRGAS 2000 .Todos os azimutes e distâncias, área e perímetro foram calculados no plano de projeção UTM.</p>	79/2021
----	---	--	---------



PREFEITURA  
**XIQUE-XIQUE**  
TRABALHO SÉRIO, FUTURO CERTO.

SECRETARIA DA  
AÇÃO SOCIAL,  
TRABALHO E RENDA

80	<p><b>MARIA DORALICE PEREIRA SILVA</b>, brasileira, solteira, maior, aposentada, RG nº 03.839.870-24- SSP/BA, CPF/MF nº 551.402.115-72; Filiação: Nome da Mãe: Liozina Pereira de Souza Nome do Pai: Vital José Rodrigues Endereço: residente e domiciliada na Rua 60, nº 39, Bairro Conjunto Habitacional Raul Teixeira Braga, Xique-Xique Bahia/BA.</p>	<p><b>LOTE 80 (oitenta) do SETOR 02 (dois) da QUADRA 21 (vinte e um)</b>, localizado no Bairro Conjunto Habitacional Raul Teixeira Braga, Xique-Xique/BA, com as seguintes descrição, caracterização e confrontações: Inicia-se a descrição deste perímetro no vértice Pt0, de coordenadas N 8801804.41 m e E 749693.22 m, Datum SIRGAS 2000 com Meridiano Central -45, localizado a Rua Sessenta, Bairro Conjunto Habitacional Raul Teixeira Braga, deste, segue confrontando com Lote 10, com os seguintes azimute plano e distância: 106°32'12.90" e 7.92 m; até o vértice Pt1, de coordenadas N 8801802.16 m e E 749700.82 m; deste, segue confrontando com Lote 79, com os seguintes azimute plano e distância: 197°25'40.47" e 20.63 m; até o vértice Pt2, de coordenadas N 8801782.47 m e E 749694.64 m; deste, segue confrontando com Rua Sessenta, com os seguintes azimute plano e distância: 290°32'47.35" e 7.63 m; até o vértice Pt3, de coordenadas N 8801785.15 m e E 749687.49 m; deste, segue confrontando com Lote 81, com os seguintes azimute plano e distância: 16°34'14.62" e 20.10 m; até o vértice Pt0, de coordenadas N 8801804.41 m e E 749693.22 m, encerrando esta descrição. Todas as coordenadas aqui descritas estão georreferenciadas ao Sistema Geodésico Brasileiro, e encontram-se representadas no sistema UTM, referenciadas ao Meridiano Central - 45, tendo como DATUM SIRGAS 2000. Todos os azimutes e distâncias, área e perímetro foram calculados no plano de projeção UTM.</p>	80/2021
----	---	--	---------







PREFEITURA  
**XIQUE-XIQUE**  
TRABALHO SÉRIO, FUTURO CERTO.

SECRETARIA DA  
AÇÃO SOCIAL,  
TRABALHO E RENDA

82	<p><b>PREFEITURA MUNICIPAL DE XIQUE-XIQUE</b> <b>CNPJ Nº 13.880.257/0001-27 EDIFÍCIO JOSÉ</b> <b>PEREGRINO - PRAÇA DOM MÁXIMO, 384 -</b> <b>CENTRO, XIQUE-XIQUE - BA, 47400-000</b></p>	<p><b>02 (dois) da QUADRA 21 (vinte e um)</b>, localizado no Bairro Conjunto Habitacional Raul Teixeira Braga, Xique-Xique/BA, com as seguintes descrição, caracterização e confrontações: Inicia-se a descrição deste perímetro no vértice Pt0, de coordenadas N 8801808.89 m e E 749678.86 m, Datum SIRGAS 2000 com Meridiano Central -45, localizado a Rua Sessenta, Bairro Conjunto Habitacional Raul Teixeira Braga, deste, segue confrontando com Lote 08, com os seguintes azimute plano e distância:106°22'43.91" e 7.73 m; até o vértice Pt1, de coordenadas N 8801806.71 m e E 749686.27 m; deste, segue confrontando com Lote 81, com os seguintes azimute plano e distância:197°56'9.83" e 20.15 m; até o vértice Pt2, de coordenadas N 8801787.53 m e E 749680.06 m; deste, segue confrontando com Rua Sessenta, com os seguintes azimute plano e distância:289°20'41.16" e 7.61 m; até o vértice Pt3, de coordenadas N 8801790.05 m e E 749672.88 m; deste, segue confrontando com Lote 83, com os seguintes azimute plano e distância:17°36'0.59" e 19.76 m; até o vértice Pt0, de coordenadas N 8801808.89 m e E 749678.86 m, encerrando esta descrição. Todas as coordenadas aqui descritas estão georreferenciadas ao Sistema Geodésico Brasileiro, e encontram-se representadas no sistema UTM, referenciadas ao Meridiano Central - 45, tendo como DATUM SIRGAS 2000 .Todos os azimutes e distâncias, área e perímetro foram calculados no plano de projeção UTM.</p> <p><b>LOTE 83 (oitenta e três) do SETOR 02 (dois) da QUADRA 21 (vinte e um)</b>, localizado no Bairro Conjunto</p>	83/2021
----	---	--	---------



PREFEITURA  
**XIQUE-XIQUE**  
TRABALHO SÉRIO, FUTURO CERTO.

SECRETARIA DA  
AÇÃO SOCIAL,  
TRABALHO E RENDA

83	<p><b>PREFEITURA MUNICIPAL DE XIQUE-XIQUE CNPJ Nº 13.880.257/0001-27 EDIFÍCIO JOSÉ PEREGRINO - PRAÇA DOM MÁXIMO, 384 - CENTRO, XIQUE-XIQUE - BA, 47400-000</b></p>	<p>Habitacional Raul Teixeira Braga, Xique-Xique/BA, com as seguintes descrição, caracterização e confrontações: Inicia-se a descrição deste perímetro no vértice Pt0, de coordenadas N 8801811.03 m e E 749672.53 m, Datum SIRGAS 2000 com Meridiano Central -45, localizado a Rua Sessenta, Bairro Conjunto Habitacional Raul Teixeira Braga, deste, segue confrontando com Lote 07, com os seguintes azimute plano e distância:108°42'56.70" e 6.68 m; até o vértice Pt1, de coordenadas N 8801808.89 m e E 749678.85 m; deste, segue confrontando com Lote 82, com os seguintes azimute plano e distância:197°37'2.68" e 21.55 m; até o vértice Pt2, de coordenadas N 8801788.35 m e E 749672.33 m; deste, segue confrontando com Rua Sessenta, com os seguintes azimute plano e distância:288°24'29.27" e 7.74 m; até o vértice Pt3, de coordenadas N 8801790.79 m e E 749664.98 m; deste, segue confrontando com Lote 84, com os seguintes azimute plano e distância:20°26'59.74" e 21.60 m; até o vértice Pt0, de coordenadas N 8801811.03 m e E 749672.53 m, encerrando esta descrição. Todas as coordenadas aqui descritas estão georreferenciadas ao Sistema Geodésico Brasileiro, e encontram-se representadas no sistema UTM, referenciadas ao Meridiano Central - 45, tendo como DATUM SIRGAS 2000 .Todos os azimutes e distâncias, área e perímetro foram calculados no plano de projeção UTM.</p> <p><b>LOTE 84 (oitenta e quatro) do SETOR 02 (dois) da QUADRA 21 (vinte e um),</b> localizado no Bairro Conjunto Habitacional Raul Teixeira Braga, Xique-Xique/BA, com as</p>	84/2021
----	--	--	---------



PREFEITURA  
**XIQUE-XIQUE**  
TRABALHO SÉRIO, FUTURO CERTO.

SECRETARIA DA  
AÇÃO SOCIAL,  
TRABALHO E RENDA

84	<b>PREFEITURA MUNICIPAL DE XIQUE-XIQUE CNPJ Nº 13.880.257/0001-27 EDIFÍCIO JOSÉ PEREGRINO - PRAÇA DOM MÁXIMO, 384 - CENTRO, XIQUE-XIQUE - BA, 47400-000</b>	<p>seguintes descrição, caracterização e confrontações: Inicia-se a descrição deste perímetro no vértice Pt0, de coordenadas N 8801813.51 m e E 749664.74 m, Datum SIRGAS 2000 com Meridiano Central -45, localizado a Rua Sessenta, Bairro Conjunto Habitacional Raul Teixeira Braga, deste, segue confrontando com Lotes 05 e 06, com os seguintes azimute plano e distância: 107°31'43.63" e 6.58 m; até o vértice Pt1, de coordenadas N 8801811.53 m e E 749671.01 m; deste, segue confrontando com Lote 07, com os seguintes azimute plano e distância: 108°12'7.30" e 1.60; até o vértice Pt2, de coordenadas N 8801811.04 m e E 749672.52 m; deste, segue confrontando com Lote 83, com os seguintes azimute plano e distância: 200°27'19.68" e 21.61; até o vértice Pt3, de coordenadas N 8801790.79 m e E 749664.97 m; deste, segue confrontando com Rua Sessenta, com os seguintes azimute plano e distância: 288°34'31.47" e 7.41; até o vértice Pt4, de coordenadas N 8801793.15 m e E 749657.95 m; deste, segue confrontando com Lote 85, com os seguintes azimute plano e distância: 18°25'41.79" e 21.47; até o vértice Pt0, de coordenadas N 8801813.51 m e E 749664.74 m, encerrando esta descrição. Todas as coordenadas aqui descritas estão georreferenciadas ao Sistema Geodésico Brasileiro, e encontram-se representadas no sistema UTM, referenciadas ao Meridiano Central -45, tendo como DATUM SIRGAS 2000. Todos os azimutes e distâncias, área e perímetro foram calculados no plano de projeção UTM.</p> <p><b>LOTE 85 (oitenta e cinco) do SETOR 02 (dois) da QUADRA 21 (vinte e um)</b>, localizado no Bairro Conjunto Habitacional Raul Teixeira Braga, Xique-Xique/BA, com as seguintes descrição, caracterização e confrontações: Inicia-se a descrição deste perímetro no vértice Pt0, de coordenadas N 8801815.85 m e E 749657.51 m, Datum</p>	85/2021
----	---	--	---------



PREFEITURA  
**XIQUE-XIQUE**  
TRABALHO SÉRIO, FUTURO CERTO.

SECRETARIA DA  
AÇÃO SOCIAL,  
TRABALHO E RENDA

85	<p><b>PREFEITURA MUNICIPAL DE XIQUE-XIQUE CNPJ Nº 13.880.257/0001-27 EDIFÍCIO JOSÉ PEREGRINO - PRAÇA DOM MÁXIMO, 384 - CENTRO, XIQUE-XIQUE - BA, 47400-000</b></p>	<p>SIRGAS 2000 com Meridiano Central -45, localizado a Rua Sessenta, Bairro Conjunto Habitacional Raul Teixeira Braga, deste, segue confrontando com Lote 03, com os seguintes azimute plano e distância: 108°31'27.62" e 4.24 m; até o vértice Pt1, de coordenadas N 8801814.50 m e E 749661.53 m; deste, segue confrontando com Lote 04, com os seguintes azimute plano e distância: 107°05'28.48" e 3.36 m; até o vértice Pt2, de coordenadas N 8801813.52 m e E 749664.73 m; deste, segue confrontando com Lote 84, com os seguintes azimute plano e distância: 198°26'29.74" e 19.35 m; até o vértice Pt3, de coordenadas N 8801795.16 m e E 749658.61 m; deste, segue confrontando com Rua Sessenta, com os seguintes azimute plano e distância: 286°55'3.97" e 7.37 m; até o vértice Pt4, de coordenadas N 8801797.30 m e E 749651.57 m; deste, segue confrontando com Lote 86, com os seguintes azimute plano e distância: 18°24'26.29" e 14.29 m; até o vértice Pt5, de coordenadas N 8801810.87 m e E 749656.08 m; deste, segue confrontando com Lote 87, com os seguintes azimute plano e distância: 15°58'2.22" e 5.18 m; até o vértice Pt0, de coordenadas N 8801815.85 m e E 749657.51 m, encerrando esta descrição. Todas as coordenadas aqui descritas estão georreferenciadas ao Sistema Geodésico Brasileiro, e encontram-se representadas no sistema UTM, referenciadas ao Meridiano Central -45, tendo como DATUM SIRGAS 2000. Todos os azimutes e distâncias, área e perímetro foram calculados no plano de projeção UTM.</p> <p><b>LOTE 86 (oitenta e seis) do SETOR 02 (dois) da QUADRA 21 (vinte e um), localizado no Bairro Conjunto Habitacional Raul Teixeira Braga, Xique-Xique/BA, com as seguintes descrição, caracterização e confrontações: Inicia-se a descrição deste perímetro no vértice Pt0, de</b></p>	86/2021
----	--	--	---------



PREFEITURA  
**XIQUE-XIQUE**  
TRABALHO SÉRIO, FUTURO CERTO.

SECRETARIA DA  
AÇÃO SOCIAL,  
TRABALHO E RENDA

86	<p><b>PREFEITURA MUNICIPAL DE XIQUE-XIQUE</b> <b>CNPJ Nº 13.880.257/0001-27 EDIFÍCIO JOSÉ</b> <b>PEREGRINO - PRAÇA DOM MÁXIMO, 384 -</b> <b>CENTRO, XIQUE-XIQUE - BA, 47400-000</b></p>	<p>coordenadas N 8801816.48 m e E 749640.11 m, Datum SIRGAS 2000 com Meridiano Central -45, localizado a Rua Sessenta, Bairro Conjunto Habitacional Raul Teixeira Braga, deste, segue confrontando com Lote 87, com os seguintes azimute plano e distância:109°15'43.05" e 16.93 m; até o vértice Pt1, de coordenadas N 8801810.90 m e E 749656.09 m; deste, segue confrontando com Lote 85, com os seguintes azimute plano e distância:198°24'15.80" e 14.40 m; até o vértice Pt2, de coordenadas N 8801797.23 m e E 749651.54 m; deste, segue confrontando com Rua Sessenta, com os seguintes azimute plano e distância:289°58'17.08" e 16.77 m; até o vértice Pt3, de coordenadas N 8801802.96 m e E 749635.77 m; deste, segue confrontando com Transversal 02, com os seguintes azimute plano e distância:17°46'9.81" e 14.20 m; até o vértice Pt0, de coordenadas N 8801816.48 m e E 749640.11 m, encerrando esta descrição. Todas as coordenadas aqui descritas estão georreferenciadas ao Sistema Geodésico Brasileiro, e encontram-se representadas no sistema UTM, referenciadas ao Meridiano Central - 45, tendo como DATUM SIRGAS 2000 .Todos os azimutes e distâncias, área e perímetro foram calculados no plano de projeção UTM.</p> <p><b>LOTE 87 (oitenta e sete) do SETOR 02 (dois) da QUADRA 21 (vinte e um),</b> localizado no Bairro Conjunto Habitacional Raul Teixeira Braga, Xique-Xique/BA, com as seguintes descrição, caracterização e confrontações: Inicia-se a descrição deste perímetro no vértice Pt0, de coordenadas N 8801821.68 m e E 749642.21 m, Datum SIRGAS</p>	87/2021
----	---	---	---------



PREFEITURA  
**XIQUE-XIQUE**  
TRABALHO SÉRIO, FUTURO CERTO.

SECRETARIA DA  
AÇÃO SOCIAL,  
TRABALHO E RENDA

87		<p>2000 com Meridiano Central -45, localizado a Rua Sessenta, Bairro Conjunto Habitacional Raul Teixeira Braga, deste, segue confrontando com Lote 01, com os seguintes azimute plano e distância: 111°59'16.75" e 8.52 m; até o vértice Pt1, de coordenadas N 8801818.49 m e E 749650.11 m; deste, segue confrontando com Lote 02, com os seguintes azimute plano e distância: 109°40'47.75" e 7.84 m; até o vértice Pt2, de coordenadas N 8801815.85 m e E 749657.50 m; deste, segue confrontando com Lote 85, com os seguintes azimute plano e distância: 195°54'14.89" e 5.15 m; até o vértice Pt3, de coordenadas N 8801810.90 m e E 749656.09 m; deste, segue confrontando com Lote 86, com os seguintes azimute plano e distância: 289°16'50.74" e 16.76 m; até o vértice Pt4, de coordenadas N 8801816.43 m e E 749640.27 m; deste, segue confrontando com Transversal 02, com os seguintes azimute plano e distância: 20°16'12.09" e 5.60 m; até o vértice Pt0, de coordenadas N 8801821.68 m e E 749642.21 m, encerrando esta descrição. Todas as coordenadas aqui descritas estão georreferenciadas ao Sistema Geodésico Brasileiro, e encontram-se representadas no sistema UTM, referenciadas ao Meridiano Central -45, tendo como DATUM SIRGAS 2000. Todos os azimutes e distâncias, área e perímetro foram calculados no plano de projeção UTM</p>	
----	--	---	--



PREFEITURA  
**XIQUE-XIQUE**  
TRABALHO SÉRIO, FUTURO CERTO.

SECRETARIA DA  
AÇÃO SOCIAL,  
TRABALHO E RENDA

	Qualificação do Ocupante/Beneficiário (nome, nacionalidade, profissão, estado civil e endereço)	Identificação do lote específico regularizado	Título de Legitimação Fundiária
1	PREFEITURA MUNICIPAL DE XIQUE-XIQUE CNPJ Nº 13.880.257/0001-27 EDIFÍCIO JOSÉ PEREGRINO - PRAÇA DOM MÁXIMO, 384 - CENTRO, XIQUE-XIQUE - BA, 47400-000	LOTE 01 (um) do SETOR 02 (dois) da QUADRA 22 ( vinte e dois), localizado no Bairro Conjunto Habitacional Raul Teixeira Braga, Xique-Xique/BA, com as seguintes descrição, caracterização e confrontações: Inicia-se a descrição deste perímetro no vértice Pt0, de coordenadas N 8801791.78 m e E 749631.06 m, Datum SIRGAS 2000 com Meridiano Central -45, localizado a Rua Sessenta, deste, segue confrontando com Rua Sessenta e Um, com os seguintes azimute plano e distância:108°29'29.90" e 8.30 m; até o vértice Pt1, de coordenadas N 8801789.15 m e E 749638.94 m; deste, segue confrontando com Lote 02, com os seguintes azimute plano e distância:199°03'7.46" e 20.22 m; até o vértice Pt2, de coordenadas N 8801770.03 m e E 749632.34 m; deste, segue confrontando com Lotes 79 e 80, com os seguintes azimute plano e distância:288°28'29.21" e 8.67 m; até o vértice Pt3, de coordenadas N 8801772.78 m e E 749624.11 m; deste, segue confrontando com Transversal Dois, com os seguintes azimute plano e distância:20°05'30.06" e 20.23 m; até o vértice Pt0, de coordenadas N 8801791.78 m e E 749631.06 m, encerrando esta descrição. Todas as coordenadas aqui descritas estão georreferenciadas ao Sistema Geodésico Brasileiro, e encontram-se representadas no sistema UTM, referenciadas ao Meridiano Central -45, tendo como DATUM SIRGAS 2000 .Todos os azimutes e distâncias, área e perímetro foram calculados no plano de projeção UTM.	01/2021
2	REINALDO NUNES DA SILVA, brasileiro, solteiro, maior, lavrador, RG nº 06.427.328-84- SSP/BA, CPF/MF nº 704.533.305-68; Filiação: Nome da Mãe: Maria Nunes da Silva. Nome do Pai: João Ferreira da Silva Endereço: residente e domiciliado na Rua 60, nº 27,	LOTE 02( dois ) do SETOR 02 (dois) da QUADRA 22 ( vinte e dois), localizado no Bairro Conjunto Habitacional Raul Teixeira Braga, Xique-Xique/BA, com as seguintes descrição, caracterização e confrontações: Inicia-se a descrição deste	02/2021





PREFEITURA  
**XIQUE-XIQUE**  
TRABALHO SÉRIO, FUTURO CERTO.

SECRETARIA DA  
AÇÃO SOCIAL,  
TRABALHO E RENDA

	Bairro Conjunto Habitacional Raul Teixeira Braga, Xique-Xique Bahia/BA.	perímetro no vértice Pt0, de coordenadas N 8801789.14 m e E 749638.94 m, Datum SIRGAS 2000 com Meridiano Central -45, localizado a Rua Sessenta, Conjunto Habitacional Raul Teixeira Braga, deste, segue confrontando com Rua Sessenta, com os seguintes azimute plano e distância:107°53'35.44" e 9.26 m; até o vértice Pt1, de coordenadas N 8801786.30 m e E 749647.75 m; deste, segue confrontando com Lote 03, com os seguintes azimute plano e distância:197°57'27.19" e 20.70 m; até o vértice Pt2, de coordenadas N 8801766.60 m e E 749641.36 m; deste, segue confrontando com Lotes 78 e 79, com os seguintes azimute plano e distância:290°47'8.83" e 9.66 m; até o vértice Pt3, de coordenadas N 8801770.03 m e E 749632.34 m; deste, segue confrontando com Lote 01, com os seguintes azimute plano e distância:19°03'23.30" e 20.22 m; até o vértice Pt0, de coordenadas N 8801789.14 m e E 749638.94 m, encerrando esta descrição. Todas as coordenadas aqui descritas estão georreferenciadas ao Sistema Geodésico Brasileiro, e encontram-se representadas no sistema UTM, referenciadas ao Meridiano Central -45, tendo como DATUM SIRGAS 2000 .Todos os azimutes e distâncias, área e perímetro foram calculados no plano de projeção UTM.	
3	<b>PREFEITURA MUNICIPAL DE XIQUE-XIQUE CNPJ Nº 13.880.257/0001-27 EDIFÍCIO JOSÉ PEREGRINO - PRAÇA DOM MÁXIMO, 384 - CENTRO, XIQUE-XIQUE - BA, 47400-000</b>	<b>LOTE 03(três) do SETOR 02 (dois) da QUADRA 22 ( vinte e dois)</b> , localizado no Bairro Conjunto Habitacional Raul Teixeira Braga, Xique-Xique/BA, com as seguintes descrição, caracterização e confrontações: Inicia-se a descrição deste perímetro no vértice Pt0, de coordenadas N 8801786.26 m e E 749647.74 m, Datum SIRGAS 2000 com Meridiano Central -	03/2021



PREFEITURA  
**XIQUE-XIQUE**  
TRABALHO SÉRIO, FUTURO CERTO.

SECRETARIA DA  
AÇÃO SOCIAL,  
TRABALHO E RENDA

		<p>45, localizado a Rua Sessenta, Conjunto Habitacional Raul Teixeira Braga, deste, segue confrontando com Rua Sessenta, com os seguintes azimute plano e distância: 110°17'32.20" e 7.66; até o vértice Pt1, de coordenadas N 8801783.61 m e E 749654.93 m; deste, segue confrontando com Lote 03, com os seguintes azimute plano e distância: 196°47'43.55" e 20.72; até o vértice Pt2, de coordenadas N 8801763.77 m e E 749648.94 m; deste, segue confrontando com Lotes 77 e 78, com os seguintes azimute plano e distância: 290°31'22.58" e 8.08; até o vértice Pt3, de coordenadas N 8801766.60 m e E 749641.37 m; deste, segue confrontando com Lote 02, com os seguintes azimute plano e distância: 17°58'5.59" e 20.67; até o vértice Pt0, de coordenadas N 8801786.26 m e E 749647.74 m, encerrando esta descrição. Todas as coordenadas aqui descritas estão georreferenciadas ao Sistema Geodésico Brasileiro, e encontram-se representadas no sistema UTM, referenciadas ao Meridiano Central -45, tendo como DATUM SIRGAS 2000. Todos os azimutes e distâncias, área e perímetro foram calculados no plano de projeção UTM.</p>	
4	<p><b>MARIA UMBELINA FERREIRA DE OLIVEIRA</b>, brasileira, solteira, maior, aposentada, RG nº 09.419.437-80 – SSP/BA, CPF/MF nº 018.684.045-44; Filiação: Nome da Mãe: Maria de Lourdes Ferreira Oliveira. Nome do Pai: ----- Endereço: residente e domiciliada na Rua 60, nº 29, Bairro Conjunto Habitacional Raul Teixeira Braga, Xique-Xique Bahia/BA.</p>	<p><b>LOTE 04 (quatro) do SETOR 02 (dois) da QUADRA 22 (vinte e dois)</b>, localizado no Bairro Conjunto Habitacional Raul Teixeira Braga, Xique-Xique/BA, com as seguintes descrição, caracterização e confrontações: Inicia-se a descrição deste perímetro no vértice Pt0, de coordenadas N 8801783.61 m e E 749654.93 m, Datum SIRGAS 2000 com Meridiano Central -45, localizado a Rua Sessenta, Conjunto Habitacional Raul Teixeira Braga, deste, segue confrontando com Rua Sessenta, com os seguintes azimute plano e distância: 109°59'58.24" e 1.70 m; até o vértice</p>	04/2021



PREFEITURA  
**XIQUE-XIQUE**  
TRABALHO SÉRIO, FUTURO CERTO.

SECRETARIA DA  
AÇÃO SOCIAL,  
TRABALHO E RENDA

		<p>Pt1, de coordenadas N 8801783.02 m e E 749656.53 m; deste, segue confrontando com Rua Sessenta, com os seguintes azimute plano e distância:16°31'52.02" e 0.31 m; até o vértice Pt2, de coordenadas N 8801783.32 m e E 749656.62 m; deste, segue confrontando com Rua Sessenta, com os seguintes azimute plano e distância:107°19'2.29" e 5.77 m; até o vértice Pt3, de coordenadas N 8801781.60 m e E 749662.12 m; deste, segue confrontando com Lote 05, com os seguintes azimute plano e distância:196°12'15.78" e 21.91 m; até o vértice Pt4, de coordenadas N 8801760.56 m e E 749656.01 m; deste, segue confrontando com Lote 76, com os seguintes azimute plano e distância:287°59'14.64" e 4.76 m; até o vértice Pt5, de coordenadas N 8801762.03 m e E 749651.48 m; deste, segue confrontando com Lote 77, com os seguintes azimute plano e distância:295°13'48.61" e 2.96 m; até o vértice Pt6, de coordenadas N 8801763.30 m e E 749648.80 m; deste, segue confrontando com Lote 03, com os seguintes azimute plano e distância:16°47'44.70" e 21.22 m; até o vértice Pt0, de coordenadas N 8801783.61 m e E 749654.93 m, encerrando esta descrição. Todas as coordenadas aqui descritas estão georreferenciadas ao Sistema Geodésico Brasileiro, e encontram-se representadas no sistema UTM, referenciadas ao Meridiano Central -45, tendo como DATUM SIRGAS 2000 .Todos os azimutes e distâncias, área e perímetro foram calculados no plano de projeção UTM.</p>	
5	<p><b>PREFEITURA MUNICIPAL DE XIQUE-XIQUE CNPJ Nº 13.880.257/0001-27 EDIFÍCIO JOSÉ PEREGRINO - PRAÇA DOM MÁXIMO, 384 - CENTRO, XIQUE-XIQUE - BA, 47400-000</b></p>	<p><b>LOTE 05 (cinco) do SETOR 02 (dois) da QUADRA 22 ( vinte e dois),</b> localizado no Bairro Conjunto Habitacional Raul Teixeira Braga, Xique-Xique/BA, com as seguintes descrição, caracterização e confrontações: Inicia-se a descrição deste perímetro no vértice Pt0, de coordenadas N 8801781.60 m e E 749662.13 m, Datum SIRGAS 2000 com Meridiano Central -45, localizado a Rua Sessenta, Conjunto Habitacional</p>	05/2021



PREFEITURA  
**XIQUE-XIQUE**  
TRABALHO SÉRIO, FUTURO CERTO.

SECRETARIA DA  
AÇÃO SOCIAL,  
TRABALHO E RENDA

		<p>Raul Teixeira Braga, deste, segue confrontando com Rua Sessenta, com os seguintes azimute plano e distância: <math>111^{\circ}24'3.15''</math> e 7.73 m; até o vértice Pt1, de coordenadas N 8801778.77 m e E 749669.33 m; deste, segue confrontando com Lote 06, com os seguintes azimute plano e distância: <math>201^{\circ}26'0.58''</math> e 21.34 m; até o vértice Pt2, de coordenadas N 8801758.91 m e E 749661.53 m; deste, segue confrontando com Lotes 75 e 76, com os seguintes azimute plano e distância: <math>286^{\circ}37'29.03''</math> e 5.76 m; até o vértice Pt3, de coordenadas N 8801760.56 m e E 749656.01 m; deste, segue confrontando com Lote 04, com os seguintes azimute plano e distância: <math>16^{\circ}12'40.08''</math> e 21.91 m; até o vértice Pt0, de coordenadas N 8801781.60 m e E 749662.13 m, encerrando esta descrição. Todas as coordenadas aqui descritas estão georreferenciadas ao Sistema Geodésico Brasileiro, e encontram-se representadas no sistema UTM, referenciadas ao Meridiano Central - 45, tendo como DATUM SIRGAS 2000. Todos os azimutes e distâncias, área e perímetro foram calculados no plano de projeção UTM.</p>	
6	<p><b>PAULO ROBERTO DA SILVA LOPES</b>, brasileiro, casado, maior, guarda municipal- GSM, RG nº 21.231.286-35 SSP/BA, CPF/MF nº 998.371.024-20; Filiação: Nome da Mãe: Maria de Lourdes Nome do Pai: João Lopes Primo. Endereço: residentes e domiciliados na Rua 60, nº 40, Bairro Conjunto Habitacional Raul Teixeira Braga, Xique-Xique Bahia /BA. Cônjuge: <b>CLAUDIENE RIBEIRO LOPES</b>, brasileira, pescadora, RG nº 13.079.103-27 SSP/BA, CPF/MF nº 013.507.475-48, pelo regime da <b>comunhão parcial de bens, na vigência da Lei Federal nº 6.015/73.</b></p>	<p><b>LOTE 06 (seis) do SETOR 02 (dois) da QUADRA 22 ( vinte e dois)</b>, localizado no Bairro Conjunto Habitacional Raul Teixeira Braga, Xique-Xique/BA, com as seguintes descrição, caracterização e confrontações: Inicia-se a descrição deste perímetro no vértice Pt0, de coordenadas N 8801779.88 m e E 749669.77 m, Datum SIRGAS 2000 com Meridiano Central -45, localizado a Rua Sessenta, Conjunto Habitacional Raul Teixeira Braga, deste, segue confrontando com Rua Sessenta, com</p>	06/2021



PREFEITURA  
**XIQUE-XIQUE**  
TRABALHO SÉRIO, FUTURO CERTO.

SECRETARIA DA  
AÇÃO SOCIAL,  
TRABALHO E RENDA

		<p>os seguintes azimute plano e distância:108°16'4.79" e 7.50 m; até o vértice Pt1, de coordenadas N 8801777.53 m e E 749676.89 m; deste, segue confrontando com Lote 07, com os seguintes azimute plano e distância:199°01'8.89" e 22.54 m; até o vértice Pt2, de coordenadas N 8801756.22 m e E 749669.55 m; deste, segue confrontando com Lotes 74 e 75, com os seguintes azimute plano e distância:288°32'49.29" e 8.46 m; até o vértice Pt3, de coordenadas N 8801758.91 m e E 749661.53 m; deste, segue confrontando com Lote 05, com os seguintes azimute plano e distância:21°27'22.22" e 22.53 m; até o vértice Pt0, de coordenadas N 8801779.88 m e E 749669.77 m, encerrando esta descrição. Todas as coordenadas aqui descritas estão georreferenciadas ao Sistema Geodésico Brasileiro, e encontram-se representadas no sistema UTM, referenciadas ao Meridiano Central - 45, tendo como DATUM SIRGAS 2000 .Todos os azimutes e distâncias, área e perímetro foram calculados no plano de projeção UTM.</p>	
7	<p><b>PREFEITURA MUNICIPAL DE XIQUE-XIQUE CNPJ Nº 13.880.257/0001-27 EDIFÍCIO JOSÉ PEREGRINO - PRAÇA DOM MÁXIMO, 384 - CENTRO, XIQUE-XIQUE - BA, 47400-000</b></p>	<p><b>LOTE 07(sete) do SETOR 02 (dois)da QUADRA 22 ( vinte e dois),</b> localizado no Bairro Conjunto Habitacional Raul Teixeira Braga, Xique-Xique/BA, com as seguintes descrição, caracterização e confrontações: Inicia-se a descrição deste perímetro no vértice Pt0, de coordenadas N 8801776.55 m e E 749676.56 m, Datum SIRGAS 2000 com Meridiano Central - 45, localizado a Rua Sessenta, Conjunto Habitacional Raul Teixeira Braga, deste, segue confrontando com Rua Sessenta, com os seguintes azimute plano e distância:110°56'43.68" e 7.72 m; até o vértice Pt1, de coordenadas N 8801773.79 m e E 749683.77 m; deste, segue confrontando com Lote 08, com os</p>	07/2021



PREFEITURA  
**XIQUE-XIQUE**  
TRABALHO SÉRIO, FUTURO CERTO.

SECRETARIA DA  
AÇÃO SOCIAL,  
TRABALHO E RENDA

		<p>seguintes azimute plano e distância:197°01'50.17" e 21.31 m; até o vértice Pt2, de coordenadas N 8801753.42 m e E 749677.53 m; deste, segue confrontando com Lote 74, com os seguintes azimute plano e distância:289°21'33.24" e 8.46 m; até o vértice Pt3, de coordenadas N 8801756.22 m e E 749669.55 m; deste, segue confrontando com Lote 06, com os seguintes azimute plano e distância:19°00'55.00" e 21.50 m; até o vértice Pt0, de coordenadas N 8801776.55 m e E 749676.56 m, encerrando esta descrição. Todas as coordenadas aqui descritas estão georreferenciadas ao Sistema Geodésico Brasileiro, e encontram-se representadas no sistema UTM, referenciadas ao Meridiano Central -45, tendo como DATUM SIRGAS 2000 .Todos os azimutes e distâncias, área e perímetro foram calculados no plano de projeção UTM.</p>	
8	<p><b>PREFEITURA MUNICIPAL DE XIQUE-XIQUE CNPJ Nº 13.880.257/0001-27 EDIFÍCIO JOSÉ PEREGRINO - PRAÇA DOM MÁXIMO, 384 - CENTRO, XIQUE-XIQUE - BA, 47400-000</b></p>	<p><b>LOTE 08(oito) do SETOR 02 (dois)da QUADRA 22 ( vinte e dois),</b> localizado no Bairro Conjunto Habitacional Raul Teixeira Braga, Xique-Xique/BA, com as seguintes descrição, caracterização e confrontações: Inicia-se a descrição deste perímetro no vértice Pt0, de coordenadas N 8801773.71 m e E 749683.75 m, Datum SIRGAS 2000 com Meridiano Central - 45, localizado a , deste, segue confrontando com Rua Sessenta, com os seguintes azimute plano e distância:107°17'55.34" e 1.49; até o vértice Pt1, de coordenadas N 8801773.27 m e E 749685.18 m; deste, segue confrontando com Rua Sessenta, com os seguintes azimute plano e distância:19°05'46.04" e 2.89; até o vértice Pt2, de coordenadas N 8801775.99</p>	08/2021



PREFEITURA  
**XIQUE-XIQUE**  
TRABALHO SÉRIO, FUTURO CERTO.

SECRETARIA DA  
AÇÃO SOCIAL,  
TRABALHO E RENDA

		<p>m e E 749686.12 m; deste, segue confrontando com Rua Sessenta, com os seguintes azimute plano e distância:109°17'38.00" e 5.93; até o vértice Pt3, de coordenadas N 8801774.03 m e E 749691.72 m; deste, segue confrontando com Lote 09, com os seguintes azimute plano e distância:199°16'54.74" e 23.88; até o vértice Pt4, de coordenadas N 8801751.50 m e E 749683.84 m; deste, segue confrontando com Lote 72, com os seguintes azimute plano e distância:286°53'56.91" e 6.59; até o vértice Pt5, de coordenadas N 8801753.41 m e E 749677.53 m; deste, segue confrontando com Lote 07, com os seguintes azimute plano e distância:17°02'1.73" e 21.23; até o vértice Pt0, de coordenadas N 8801773.71 m e E 749683.75 m, encerrando esta descrição. Todas as coordenadas aqui descritas estão georreferenciadas ao Sistema Geodésico Brasileiro, e encontram-se representadas no sistema UTM, referenciadas ao Meridiano Central -45, tendo como DATUM SIRGAS 2000 .Todos os azimutes e distâncias, área e perímetro foram calculados no plano de projeção UTM.</p>	
9	<p><b>PREFEITURA MUNICIPAL DE XIQUE-XIQUE</b> <b>CNPJ Nº 13.880.257/0001-27 EDIFÍCIO JOSÉ PEREGRINO - PRAÇA DOM MÁXIMO, 384 - CENTRO, XIQUE-XIQUE - BA, 47400-000</b></p>	<p><b>LOTE 09 (nove) do SETOR 02 (dois) da QUADRA 22 ( vinte e dois),</b> localizado no Bairro Conjunto Habitacional Raul Teixeira Braga, Xique-Xique/BA, com as seguintes descrição, caracterização e confrontações: Inicia-se a descrição deste perímetro no vértice Pt0, de coordenadas N 8801771.64 m e E 749690.90 m, Datum SIRGAS 2000 com Meridiano Central -45, localizado a Rua Sessenta, Conjunto Habitacional Raul Teixeira Braga, deste, segue confrontando com Rua Sessenta, com os seguintes azimute plano e distância:110°39'42.82" e 7.59 m; até o vértice Pt1, de coordenadas N 8801768.97 m e E 749698.00 m; deste, segue confrontando com Lote 10, com os seguintes azimute plano e</p>	09/2021



PREFEITURA  
**XIQUE-XIQUE**  
TRABALHO SÉRIO, FUTURO CERTO.

SECRETARIA DA  
AÇÃO SOCIAL,  
TRABALHO E RENDA

		<p>distância:199°06'23.97" e 21.04 m; até o vértice Pt2, de coordenadas N 8801749.09 m e E 749691.12 m; deste, segue confrontando com Lote 71, com os seguintes azimute plano e distância:288°19'10.69" e 7.66 m; até o vértice Pt3, de coordenadas N 8801751.50 m e E 749683.84 m; deste, segue confrontando com Lote 08, com os seguintes azimute plano e distância:19°18'21.86" e 21.35 m; até o vértice Pt0, de coordenadas N 8801771.64 m e E 749690.90 m, encerrando esta descrição. Todas as coordenadas aqui descritas estão georreferenciadas ao Sistema Geodésico Brasileiro, e encontram-se representadas no sistema UTM, referenciadas ao Meridiano Central - 45, tendo como DATUM SIRGAS 2000 .Todos os azimutes e distâncias, área e perímetro foram calculados no plano de projeção UTM.</p>	
10	<p><b>PREFEITURA MUNICIPAL DE XIQUE-XIQUE CNPJ Nº 13.880.257/0001-27 EDIFÍCIO JOSÉ PEREGRINO - PRAÇA DOM MÁXIMO, 384 - CENTRO, XIQUE-XIQUE - BA, 47400-000</b></p>	<p><b>LOTE 10 (dez) do SETOR 02 (dois) da QUADRA 7(sete)</b>, localizado no Bairro Conjunto Habitacional Raul Teixeira Braga, Xique-Xique/BA, com as seguintes descrição, caracterização e confrontações: Inicia-se a descrição deste perímetro no vértice Pt0, de coordenadas N 8801768.96 m e E 749698.01 m, Datum SIRGAS 2000 com Meridiano Central -45, localizado a Rua Sessenta, Conjunto Habitacional Raul Teixeira Braga, deste, segue confrontando com Rua Sessenta, com os seguintes azimute plano e distância:105°57'19.46" e 7.59 m; até o vértice Pt1, de coordenadas N 8801766.87 m e E 749705.31 m; deste, segue confrontando com Lote 11, com os seguintes azimute plano e distância:199°01'8.27" e 21.44 m; até o vértice Pt2, de coordenadas N 8801746.61 m e E 749698.32 m; deste, segue confrontando com Lotes 70 e 71, com os seguintes azimute plano e distância:289°00'5.06" e 7.62 m; até o vértice Pt3, de coordenadas N 8801749.09</p>	10/2021





PREFEITURA  
**XIQUE-XIQUE**  
TRABALHO SÉRIO, FUTURO CERTO.

SECRETARIA DA  
AÇÃO SOCIAL,  
TRABALHO E RENDA

		<p>m e E 749691.12 m; deste, segue confrontando com Lote 09, com os seguintes azimute plano e distância: 19°06'55.20" e 21.03 m; até o vértice Pt0, de coordenadas N 8801768.96 m e E 749698.01 m, encerrando esta descrição. Todas as coordenadas aqui descritas estão georreferenciadas ao Sistema Geodésico Brasileiro, e encontram-se representadas no sistema UTM, referenciadas ao Meridiano Central -45, tendo como DATUM SIRGAS 2000. Todos os azimutes e distâncias, área e perímetro foram calculados no plano de projeção UTM.</p>	
11	<p><b>PREFEITURA MUNICIPAL DE XIQUE-XIQUE CNPJ Nº 13.880.257/0001-27 EDIFÍCIO JOSÉ PEREGRINO - PRAÇA DOM MÁXIMO, 384 - CENTRO, XIQUE-XIQUE - BA, 47400-000</b></p>	<p><b>LOTE 11 (onze) do SETOR 02 (dois) da QUADRA 7 (sete)</b>, localizado no Bairro Conjunto Habitacional Raul Teixeira Braga, Xique-Xique/BA, com as seguintes descrição, caracterização e confrontações: Inicia-se a descrição deste perímetro no vértice Pt0, de coordenadas N 8801766.82 m e E 749705.30 m, Datum SIRGAS 2000 com Meridiano Central -45, localizado a Rua Sessenta, Conjunto Habitacional Raul Teixeira Braga, deste, segue confrontando com Rua Sessenta, com os seguintes azimute plano e distância: 109°02'34.10" e 7.49 m; até o vértice Pt1, de coordenadas N 8801764.38 m e E 749712.38 m; deste, segue confrontando com Lote 12, com os seguintes azimute plano e distância: 197°34'18.08" e 21.22 m; até o vértice Pt2, de coordenadas N 8801744.15 m e E 749705.98 m; deste, segue confrontando com Lotes 69 e 70, com os seguintes azimute plano e distância: 287°47'8.82" e 8.03 m; até o vértice Pt3, de coordenadas N 8801746.60 m e E 749698.33 m; deste, segue confrontando com Lote 10, com os seguintes azimute plano e</p>	11/2021



PREFEITURA  
**XIQUE-XIQUE**  
TRABALHO SÉRIO, FUTURO CERTO.

SECRETARIA DA  
AÇÃO SOCIAL,  
TRABALHO E RENDA

		<p>distância:19°00'43.81" e 21.39 m; até o vértice Pt0, de coordenadas N 8801766.82 m e E 749705.30 m, encerrando esta descrição. Todas as coordenadas aqui descritas estão georreferenciadas ao Sistema Geodésico Brasileiro,e encontram-se representadas no sistema UTM, referenciadas ao Meridiano Central -45, tendo como DATUM SIRGAS 2000 .Todos os azimutes e distâncias, área e perímetro foram calculados no plano de projeção UTM.</p>	
12	<p><b>PREFEITURA MUNICIPAL DE XIQUE-XIQUE CNPJ Nº 13.880.257/0001-27 EDIFÍCIO JOSÉ PEREGRINO - PRAÇA DOM MÁXIMO, 384 - CENTRO, XIQUE-XIQUE - BA, 47400-000</b></p>	<p><b>LOTE 12 (doze) do SETOR 02 (dois)da QUADRA 22 ( vinte e dois),</b> localizado no Bairro Conjunto Habitacional Raul Teixeira Braga, Xique-Xique/BA, com as seguintes descrição, caracterização e confrontações: Inicia-se a descrição deste perímetro no vértice Pt0, de coordenadas N 8801764.38 m e E 749712.40 m, Datum SIRGAS 2000 com Meridiano Central -45, localizado a Rua Sessenta, Conjunto Habitacional Raul Teixeira Braga, deste, segue confrontando com Rua Sessenta, com os seguintes azimute plano e distância:108°14'20.02" e 7.71 m; até o vértice Pt1, de coordenadas N 8801761.96 m e E 749719.73 m; deste, segue confrontando com Lote 13, com os seguintes azimute plano e distância:198°42'45.90" e 21.13 m; até o vértice Pt2, de coordenadas N 8801741.95 m e E 749712.95 m; deste, segue confrontando com Lote 69, com os seguintes azimute plano e distância:287°30'13.26" e 7.30 m; até o vértice Pt3, de coordenadas N</p>	12/2021



PREFEITURA  
**XIQUE-XIQUE**  
TRABALHO SÉRIO, FUTURO CERTO.

SECRETARIA DA  
AÇÃO SOCIAL,  
TRABALHO E RENDA

		8801744.14 m e E 749705.98 m; deste, segue confrontando com Lote 11, com os seguintes azimute plano e distância: 17°36'5.00" e 21.23 m; até o vértice Pt0, de coordenadas N 8801764.38 m e E 749712.40 m, encerrando esta descrição. Todas as coordenadas aqui descritas estão georreferenciadas ao Sistema Geodésico Brasileiro, e encontram-se representadas no sistema UTM, referenciadas ao Meridiano Central - 45, tendo como DATUM SIRGAS 2000. Todos os azimutes e distâncias, área e perímetro foram calculados no plano de projeção UTM.	
13	<b>PREFEITURA MUNICIPAL DE XIQUE-XIQUE CNPJ Nº 13.880.257/0001-27 EDIFÍCIO JOSÉ PEREGRINO - PRAÇA DOM MÁXIMO, 384 - CENTRO, XIQUE-XIQUE - BA, 47400-000</b>	<b>LOTE 13 (treze) do SETOR 02 (dois) da QUADRA 22 (vinte e dois)</b> , localizado no Bairro Conjunto Habitacional Raul Teixeira Braga, Xique-Xique/BA, com as seguintes descrição, caracterização e confrontações: Inicia-se a descrição deste perímetro no vértice Pt0, de coordenadas N 8801761.72 m e E 749719.65 m, Datum SIRGAS 2000 com Meridiano Central - 45, localizado a Rua Sessenta, Conjunto Habitacional Raul Teixeira Braga, deste, segue confrontando com Rua Sessenta, com os seguintes azimute plano e distância: 109°55'17.77" e 5.37; até o vértice Pt1, de coordenadas N 8801759.89 m e E 749724.69 m; deste, segue confrontando com Rua Sessenta, com os seguintes azimute plano e distância: 27°37'13.94" e 0.78; até o vértice Pt2, de coordenadas N 8801760.58 m e E 749725.06 m; deste, segue confrontando com Rua Sessenta, com os seguintes azimute plano e distância: 108°38'0.42" e 5.64; até o vértice Pt3, de coordenadas N 8801758.78 m e E 749730.40 m; deste, segue confrontando com Lote 14, com os seguintes azimute plano e distância: 195°12'7.82" e 21.29; até o vértice Pt4, de coordenadas N 8801738.24 m e E 749724.81 m; deste, segue confrontando com Lotes 67, 68 e 69, com	13/2021



PREFEITURA  
**XIQUE-XIQUE**  
TRABALHO SÉRIO, FUTURO CERTO.

SECRETARIA DA  
AÇÃO SOCIAL,  
TRABALHO E RENDA

		<p>os seguintes azimute plano e distância:287°21'22.45" e 12.42; até o vértice Pt5, de coordenadas N 8801741.94 m e E 749712.96 m; deste, segue confrontando com Lote 12, com os seguintes azimute plano e distância:18°41'47.83" e 20.87; até o vértice Pt0, de coordenadas N 8801761.72 m e E 749719.65 m, encerrando esta descrição. Todas as coordenadas aqui descritas estão georreferenciadas ao Sistema Geodésico Brasileiro, e encontram-se representadas no sistema UTM, referenciadas ao Meridiano Central -45, tendo como DATUM SIRGAS 2000 .Todos os azimutes e distâncias, área e perímetro foram calculados no plano de projeção UTM.</p>	
14	<p><b>PREFEITURA MUNICIPAL DE XIQUE-XIQUE CNPJ Nº 13.880.257/0001-27 EDIFÍCIO JOSÉ PEREGRINO - PRAÇA DOM MÁXIMO, 384 - CENTRO, XIQUE-XIQUE - BA, 47400-000</b></p>	<p><b>LOTE 14(quatorze) do SETOR 02 (dois)da QUADRA 22 ( vinte e dois),</b> localizado no Bairro Conjunto Habitacional Raul Teixeira Braga, Xique-Xique/BA, com as seguintes descrição, caracterização e confrontações: Inicia-se a descrição deste perímetro no vértice Pt0, de coordenadas N 8801758.88 m e E 749730.43 m, Datum SIRGAS 2000 com Meridiano Central -45, localizado a Rua Sessenta, Conjunto Habitacional Raul Teixeira Braga, deste, segue confrontando com Rua Sessenta, com os seguintes azimute plano e distância:109°30'58.54" e 6.90; até o vértice Pt1, de coordenadas N 8801756.57 m e E 749736.93 m; deste, segue confrontando com Lote 15, com os seguintes azimute plano e distância:192°34'18.42" e 20.70; até o vértice Pt2, de coordenadas N 8801736.36 m e E 749732.43 m; deste, segue confrontando com Lote 66, com os seguintes azimute plano e distância:283°26'13.65" e 6.27; até o vértice Pt3, de coordenadas N 8801737.82 m e E 749726.33 m; deste, segue confrontando com Lote 67, com os seguintes azimute plano e distância:285°27'0.03" e 1.56; até o vértice Pt4, de coordenadas N 8801738.24 m e E 749724.82 m; deste, segue confrontando com Lote 13, com os seguintes azimute plano e</p>	14/2021



PREFEITURA  
**XIQUE-XIQUE**  
TRABALHO SÉRIO, FUTURO CERTO.

SECRETARIA DA  
AÇÃO SOCIAL,  
TRABALHO E RENDA

		<p>distância:15°11'28.39" e 21.39; até o vértice Pt0, de coordenadas N 8801758.88 m e E 749730.43 m, encerrando esta descrição. Todas as coordenadas aqui descritas estão georreferenciadas ao Sistema Geodésico Brasileiro,e encontram-se representadas no sistema UTM, referenciadas ao Meridiano Central -45, tendo como DATUM SIRGAS 2000 .Todos os azimutes e distâncias, área e perímetro foram calculados no plano de projeção UTM.</p>	
15	<p><b>PREFEITURA MUNICIPAL DE XIQUE-XIQUE CNPJ Nº 13.880.257/0001-27 EDIFÍCIO JOSÉ PEREGRINO - PRAÇA DOM MÁXIMO, 384 - CENTRO, XIQUE-XIQUE - BA, 47400-000</b></p>	<p><b>LOTE 15 (quinze) do SETOR 02 (dois)da QUADRA 22 ( vinte e dois),</b> localizado no Bairro Conjunto Habitacional Raul Teixeira Braga, Xique-Xique/BA, com as seguintes descrição, caracterização e confrontações: Inicia-se a descrição deste perímetro no vértice Pt0, de coordenadas N 8801755.74 m e E 749736.76 m, Datum SIRGAS 2000 com Meridiano Central -45, localizado a Rua Sessenta, Conjunto Habitacional Raul Teixeira Braga, deste, segue confrontando com Rua Sessenta, com os seguintes azimute plano e distância:106°58'0.05" e 9.93; até o vértice Pt1, de coordenadas N 8801752.85 m e E 749746.26 m; deste, segue confrontando com Lote 16, com os seguintes azimute plano e distância:197°56'0.82" e 20.90; até o vértice Pt2, de coordenadas N 8801732.96 m e E 749739.82 m; deste, segue confrontando com Lote 65, com os seguintes azimute plano e distância:285°53'38.75" e 7.96; até o vértice Pt3, de coordenadas N 8801735.14 m e E 749732.16 m; deste, segue confrontando com Lote 14, com os seguintes azimute plano e distância:12°34'58.47" e 21.11; até o vértice Pt0, de coordenadas N 8801755.74 m e E 749736.76 m,</p>	15/2021



PREFEITURA  
**XIQUE-XIQUE**  
TRABALHO SÉRIO, FUTURO CERTO.

SECRETARIA DA  
AÇÃO SOCIAL,  
TRABALHO E RENDA

		encerrando esta descrição. Todas as coordenadas aqui descritas estão georreferenciadas ao Sistema Geodésico Brasileiro, e encontram-se representadas no sistema UTM, referenciadas ao Meridiano Central - 45, tendo como DATUM SIRGAS 2000. Todos os azimutes e distâncias, área e perímetro foram calculados no plano de projeção UTM.	
16	<p><b>PEDRO JOSÉ DOS SANTOS</b>, brasileiro, casado, maior, auxiliar de serviços gerais, RG nº 09.022.396-94 SSP/BA, CPF/MF nº 006.460.845-00; Filiação: Nome da Mãe: Furtunata Guilherme dos Santos Nome do Pai: Germano José dos Santos. Endereço: residentes e domiciliados na Rua 60, nº207, Bairro Conjunto Habitacional Raul Teixeira Braga, Xique-Xique Bahia /BA. Cônjuge: <b>JUSSELIA REIS DE ALMEIDA SANTOS</b>, brasileira, lavradora, RG nº 13.248.774-80 SSP/BA, CPF/MF nº 042.497.405-36, pelo regime da <b>comunhão parcial de bens, na vigência da Lei Federal nº 6.015/73.</b></p>	<p><b>LOTE 16 (dezesseis)</b> do <b>SETOR 02 (dois)</b> da <b>QUADRA 22 (vinte e dois)</b>, localizado no Bairro Conjunto Habitacional Raul Teixeira Braga, Xique-Xique/BA, com as seguintes descrição, caracterização e confrontações: Inicia-se a descrição deste perímetro no vértice Pt0, de coordenadas N 8801752.84 m e E 749746.27 m, Datum SIRGAS 2000 com Meridiano Central -45, localizado a Rua Sessenta, Conjunto Habitacional Raul Teixeira Braga, deste, segue confrontando com Rua Sessenta, com os seguintes azimute plano e distância: 112°47'28.89" e 3.89; até o vértice Pt1, de coordenadas N 8801751.33 m e E 749749.85 m; deste, segue confrontando com Lote 17, com os seguintes azimute plano e distância: 201°51'0.17" e 21.05; até o vértice Pt2, de coordenadas N 8801731.80 m e E 749742.02 m; deste, segue confrontando com Lote 64, com os seguintes azimute plano e distância: 293°52'58.95" e 2.45; até o vértice Pt3, de coordenadas N 8801732.79 m e E 749739.77 m; deste, segue confrontando com Lote 15, com os seguintes azimute plano e distância: 17°56'53.89" e 21.07; até o vértice Pt0, de coordenadas N 8801752.84 m e E 749746.27 m, encerrando esta descrição. Todas as coordenadas aqui descritas estão georreferenciadas ao Sistema Geodésico Brasileiro, e encontram-se representadas no sistema UTM, referenciadas ao Meridiano Central -45, tendo como DATUM SIRGAS 2000</p>	16/2021



PREFEITURA  
**XIQUE-XIQUE**  
TRABALHO SÉRIO, FUTURO CERTO.

SECRETARIA DA  
AÇÃO SOCIAL,  
TRABALHO E RENDA

17	<p><b>DJANIRA ALVES DE JESUS</b>, brasileira, solteira, maior, aposentada, RG nº 07.657.656-67 SSP/BA, CPF/MF nº 399.948.215-04; Filiação: Nome da Mãe: Analia Alves da Rocha Nome do Pai: ----- Endereço: residente e domiciliada na Rua 60, nº 96, Bairro Conjunto Habitacional Raul Teixeira Braga, Xique-Xique Bahia /BA.</p>	<p>.Todos os azimutes e distâncias, área e perímetro foram calculados no plano de projeção UTM.</p> <p><b>LOTE 17 (dezessete) do SETOR 02 (dois) da QUADRA 22 ( vinte e dois)</b>, localizado no Bairro Conjunto Habitacional Raul Teixeira Braga, Xique-Xique/BA, com as seguintes descrição, caracterização e confrontações: Inicia-se a descrição deste perímetro no vértice Pt0, de coordenadas N 8801751.33 m e E 749749.86 m, Datum SIRGAS 2000 com Meridiano Central -45, localizado a Rua Sessenta, Conjunto Habitacional Raul Teixeira Braga, deste, segue confrontando com Rua Sessenta, com os seguintes azimute plano e distância:112°40'8.59" e 3.75; até o vértice Pt1, de coordenadas N 8801749.88 m e E 749753.32 m; deste, segue confrontando com Lote 18, com os seguintes azimute plano e distância:200°43'2.43" e 21.12; até o vértice Pt2, de coordenadas N 8801730.13 m e E 749745.85 m; deste, segue confrontando com Lote 64, com os seguintes azimute plano e distância:293°32'48.90" e 4.17; até o vértice Pt3, de coordenadas N 8801731.79 m e E 749742.02 m; deste, segue confrontando com Lote 16, com os seguintes azimute plano e distância:21°51'48.55" e 21.04; até o vértice Pt0, de coordenadas N 8801751.33 m e E 749749.86 m, encerrando esta descrição. Todas as coordenadas aqui descritas estão georreferenciadas ao Sistema Geodésico Brasileiro, e encontram-se representadas no sistema UTM, referenciadas ao Meridiano Central -45, tendo como DATUM SIRGAS 2000 .Todos os azimutes e distâncias, área e perímetro foram calculados no plano de projeção UTM.</p>	17/2021
----	---	---	---------



PREFEITURA  
**XIQUE-XIQUE**  
TRABALHO SÉRIO, FUTURO CERTO.

SECRETARIA DA  
AÇÃO SOCIAL,  
TRABALHO E RENDA

18	<b>PREFEITURA MUNICIPAL DE XIQUE-XIQUE CNPJ Nº 13.880.257/0001-27 EDIFÍCIO JOSÉ PEREGRINO - PRAÇA DOM MÁXIMO, 384 - CENTRO, XIQUE-XIQUE - BA, 47400-000</b>	<b>LOTE 18 (dezoito) do SETOR 02 (dois)</b> da <b>QUADRA 22 ( vinte e dois)</b> , localizado no Bairro Conjunto Habitacional Raul Teixeira Braga, Xique- Xique/BA, com as seguintes descrição, caracterização e confrontações: Inicia-se a descrição deste perímetro no vértice Pt0, de coordenadas N 8801749.87 m e E 749753.33 m, Datum SIRGAS 2000 com Meridiano Central -45, localizado a Rua Sessenta, Conjunto Habitacional Raul Teixeira Braga, deste, segue confrontando com Rua Sessenta , com os seguintes azimute plano e distância:107°48'36.56" e 3.64; até o vértice Pt1, de coordenadas N 8801748.76 m e E 749756.80 m; deste, segue confrontando com Lote 19, com os seguintes azimute plano e distância:200°46'0.03" e 21.26; até o vértice Pt2, de coordenadas N 8801728.88 m e E 749749.26 m; deste, segue confrontando com Lote 63, com os seguintes azimute plano e distância:290°05'25.48" e 3.62; até o vértice Pt3, de coordenadas N 8801730.12 m e E 749745.86 m; deste, segue confrontando com Lote 17, com os seguintes azimute plano e distância:20°43'11.00" e 21.12; até o vértice Pt0, de coordenadas N 8801749.87 m e E 749753.33 m, encerrando esta descrição. Todas as coordenadas aqui descritas estão georreferenciadas ao Sistema Geodésico Brasileiro,e encontram-se representadas no sistema UTM, referenciadas ao Meridiano Central -45, tendo como DATUM SIRGAS 2000 .Todos os azimutes e distâncias, área e perímetro foram calculados no plano de projeção UTM.	18/2021
----	---	---	---------





PREFEITURA  
**XIQUE-XIQUE**  
TRABALHO SÉRIO, FUTURO CERTO.

SECRETARIA DA  
AÇÃO SOCIAL,  
TRABALHO E RENDA

19	<b>PREFEITURA MUNICIPAL DE XIQUE-XIQUE CNPJ Nº 13.880.257/0001-27 EDIFÍCIO JOSÉ PEREGRINO - PRAÇA DOM MÁXIMO, 384 - CENTRO, XIQUE-XIQUE - BA, 47400-000</b>	<b>LOTE 19 (dezenove) do SETOR 02 (dois) da QUADRA 22 ( vinte e dois),</b> localizado no Bairro Conjunto Habitacional Raul Teixeira Braga, Xique-Xique/BA, com as seguintes descrição, caracterização e confrontações: Inicia-se a descrição deste perímetro no vértice Pt0, de coordenadas N 8801748.75 m e E 749756.81 m, Datum SIRGAS 2000 com Meridiano Central -45, localizado a Rua Sessenta, Conjunto Habitacional Raul Teixeira Braga, deste, segue confrontando com Rua Sessenta, com os seguintes azimute plano e distância:109°10'38.24" e 3.47 m; até o vértice Pt1, de coordenadas N 8801747.61 m e E 749760.09 m; deste, segue confrontando com Lote 20, com os seguintes azimute plano e distância:199°47'17.20" e 21.36 m; até o vértice Pt2, de coordenadas N 8801727.51 m e E 749752.85 m; deste, segue confrontando com Lotes 62 e 63, com os seguintes azimute plano e distância:290°49'48.80" e 3.84 m; até o vértice Pt3, de coordenadas N 8801728.88 m e E 749749.27 m; deste, segue confrontando com Lote 18, com os seguintes azimute plano e distância:20°46'20.14" e 21.26 m; até o vértice Pt0, de coordenadas N 8801748.75 m e E 749756.81 m, encerrando esta descrição. Todas as coordenadas aqui descritas estão georreferenciadas ao Sistema Geodésico Brasileiro, e encontram-se representadas no sistema UTM, referenciadas ao Meridiano Central -45, tendo como DATUM SIRGAS 2000 .Todos os azimutes e distâncias, área e perímetro foram calculados no plano de projeção UTM.	19/2021
----	---	---	---------



PREFEITURA  
**XIQUE-XIQUE**  
TRABALHO SÉRIO, FUTURO CERTO.

SECRETARIA DA  
AÇÃO SOCIAL,  
TRABALHO E RENDA

20	<b>PREFEITURA MUNICIPAL DE XIQUE-XIQUE CNPJ Nº 13.880.257/0001-27 EDIFÍCIO JOSÉ PEREGRINO - PRAÇA DOM MÁXIMO, 384 - CENTRO, XIQUE-XIQUE - BA, 47400-000</b>	<b>LOTE 20 (vinte) do SETOR 02 (dois) da QUADRA 22 ( vinte e dois), localizado no Bairro Conjunto Habitacional Raul Teixeira Braga, Xique-Xique/BA, com as seguintes descrição, caracterização e confrontações: Inicia-se a descrição deste perímetro no vértice Pt0, de coordenadas N 8801749.53 m e E 749760.78 m, Datum SIRGAS 2000 com Meridiano Central - 45, localizado a Rua Sessenta, Conjunto Habitacional Raul Teixeira Braga, deste, segue confrontando com Rua Sessenta, com os seguintes azimute plano e distância:108°34'22.28" e 8.97 m; até o vértice Pt1, de coordenadas N 8801746.67 m e E 749769.28 m; deste, segue confrontando com Lote 21, com os seguintes azimute plano e distância:197°54'16.17" e 23.86 m; até o vértice Pt2, de coordenadas N 8801723.97 m e E 749761.94 m; deste, segue confrontando com Lote 62, com os seguintes azimute plano e distância:291°16'4.13" e 9.75 m; até o vértice Pt3, de coordenadas N 8801727.51 m e E 749752.86 m; deste, segue confrontando com Lote 19, com os seguintes azimute plano e distância:19°46'58.23" e 23.40 m; até o vértice Pt0, de coordenadas N 8801749.53 m e E 749760.78 m, encerrando esta descrição. Todas as coordenadas aqui descritas estão georreferenciadas ao Sistema Geodésico Brasileiro, e encontram-se representadas no sistema UTM, referenciadas ao Meridiano Central -45, tendo como DATUM SIRGAS 2000 .Todos os azimutes e distâncias, área e perímetro foram calculados no plano de projeção UTM.</b>	20/2021
----	---	--	---------



PREFEITURA  
**XIQUE-XIQUE**  
TRABALHO SÉRIO, FUTURO CERTO.

SECRETARIA DA  
AÇÃO SOCIAL,  
TRABALHO E RENDA

21	<p><b>PREFEITURA MUNICIPAL DE XIQUE-XIQUE CNPJ Nº 13.880.257/0001-27 EDIFÍCIO JOSÉ PEREGRINO - PRAÇA DOM MÁXIMO, 384 - CENTRO, XIQUE-XIQUE - BA, 47400-000</b></p>	<p><b>LOTE 21 (vinte e um) do SETOR 02 (dois) da QUADRA 22 (vinte e dois),</b> localizado no Bairro Conjunto Habitacional Raul Teixeira Braga, Xique-Xique/BA, com as seguintes descrição, caracterização e confrontações: Inicia-se a descrição deste perímetro no vértice Pt0, de coordenadas N 8801745.37 m e E 749768.87 m, Datum SIRGAS 2000 com Meridiano Central -45, localizado a Rua Sessenta, Conjunto Habitacional Raul Teixeira Braga, deste, segue confrontando com Rua Sessenta, com os seguintes azimute plano e distância: 107°54'28.66" e 4.29 m; até o vértice Pt1, de coordenadas N 8801744.05 m e E 749772.95 m; deste, segue confrontando com Lote 22, com os seguintes azimute plano e distância: 197°38'21.60" e 22.74 m; até o vértice Pt2, de coordenadas N 8801722.38 m e E 749766.06 m; deste, segue confrontando com Lote 62, com os seguintes azimute plano e distância: 291°08'42.79" e 4.40 m; até o vértice Pt3, de coordenadas N 8801723.97 m e E 749761.95 m; deste, segue confrontando com Lote 20, com os seguintes azimute plano e distância: 17°54'16.48" e 22.50 m; até o vértice Pt0, de coordenadas N 8801745.37 m e E 749768.87 m, encerrando esta descrição. Todas as coordenadas aqui descritas estão georreferenciadas ao Sistema Geodésico Brasileiro, e encontram-se representadas no sistema UTM, referenciadas ao Meridiano Central -45, tendo como DATUM SIRGAS 2000. Todos os azimutes e distâncias, área e perímetro foram calculados no plano de projeção UTM.</p>	21/2021
----	--	---	---------







PREFEITURA  
**XIQUE-XIQUE**  
TRABALHO SÉRIO, FUTURO CERTO.

SECRETARIA DA  
AÇÃO SOCIAL,  
TRABALHO E RENDA

<p>24</p>	<p>25</p> <p><b>ANA PAULA DE ALMEIDA SILVA</b>, brasileira, solteira, maior, lavradora, RG nº 20.376.629-63 SSP/BA, CPF/MF nº 067.381.965-55; Filiação: Nome da Mãe: Nair Xavier de Almeida Nome do Pai: Vivaldo Martins da Silva. Endereço: residente e domiciliada na Rua 60, nº114, Bairro Conjunto Habitacional Raul Teixeira Braga,</p>	<p>descrição deste perímetro no vértice Pt0, de coordenadas N 8801740.92 m e E 749785.80 m, Datum SIRGAS 2000 com Meridiano Central -45, localizado a Rua Sessenta, Conjunto Habitacional Raul Teixeira Braga, deste, segue confrontando com Rua Sessenta, com os seguintes azimute plano e distância:109°42'10.74" e 9.36 m; até o vértice Pt1, de coordenadas N 8801737.77 m e E 749794.62 m; deste, segue confrontando com Lote 25, com os seguintes azimute plano e distância:199°55'5.28" e 24.70 m; até o vértice Pt2, de coordenadas N 8801714.54 m e E 749786.20 m; deste, segue confrontando com Lote 61, com os seguintes azimute plano e distância:291°18'34.76" e 9.22 m; até o vértice Pt3, de coordenadas N 8801717.90 m e E 749777.61 m; deste, segue confrontando com Lote 23, com os seguintes azimute plano e distância:19°35'9.45" e 24.44 m; até o vértice Pt0, de coordenadas N 8801740.92 m e E 749785.80 m, encerrando esta descrição. Todas as coordenadas aqui descritas estão georreferenciadas ao Sistema Geodésico Brasileiro, e encontram-se representadas no sistema UTM, referenciadas ao Meridiano Central -45, tendo como DATUM SIRGAS 2000 .Todos os azimutes e distâncias, área e perímetro foram calculados no plano de projeção UTM.</p> <p><b>LOTE 25 (vinte e cinco) do SETOR 02 (dois) da QUADRA 22 ( vinte e dois)</b>, localizado no Bairro Conjunto Habitacional Raul Teixeira Braga, Xique-Xique/BA, com as seguintes descrição, caracterização e confrontações: Inicia-se a descrição deste perímetro no vértice Pt0, de coordenadas N 8801737.76 m e E 749794.62 m, Datum SIRGAS 2000 com</p>	<p>25/2021</p>
-----------	--	---	----------------



PREFEITURA  
**XIQUE-XIQUE**  
TRABALHO SÉRIO, FUTURO CERTO.

SECRETARIA DA  
AÇÃO SOCIAL,  
TRABALHO E RENDA

26	<p>Xique-Xique Bahia /BA.</p> <p><b>LUZIA DE FRANCA</b>, brasileira, solteira, maior, lavradora, RG nº 15.913.566-44 SSP/BA, CPF/MF nº 054.280.715-75; Filiação: Nome da Mãe: Joana de Franca Nome do Pai: João Evangelista Rodrigues. Endereço: residente e domiciliada na Rua 60, nº116, Bairro Conjunto Habitacional Raul Teixeira Braga, Xique-Xique Bahia /BA.</p>	<p>Meridiano Central -45, localizado a Rua Sessenta, Conjunto Habitacional Raul Teixeira Braga, deste, segue confrontando com Rua Sessenta, com os seguintes azimute plano e distância: 109°50'1.44" e 7.82 m; até o vértice Pt1, de coordenadas N 8801735.11 m e E 749801.98 m; deste, segue confrontando com Lote 26, com os seguintes azimute plano e distância: 201°18'26.57" e 25.11 m; até o vértice Pt2, de coordenadas N 8801711.71 m e E 749792.85 m; deste, segue confrontando com Lote 60, com os seguintes azimute plano e distância: 293°01'41.28" e 7.22 m; até o vértice Pt3, de coordenadas N 8801714.54 m e E 749786.21 m; deste, segue confrontando com Lote 24, com os seguintes azimute plano e distância: 19°55'35.53" e 24.70 m; até o vértice Pt0, de coordenadas N 8801737.76 m e E 749794.62 m, encerrando esta descrição. Todas as coordenadas aqui descritas estão georreferenciadas ao Sistema Geodésico Brasileiro, e encontram-se representadas no sistema UTM, referenciadas ao Meridiano Central -45, tendo como DATUM SIRGAS 2000. Todos os azimutes e distâncias, área e perímetro foram calculados no plano de projeção UTM.</p> <p><b>LOTE 26 (vinte e seis) do SETOR 02 (dois) da QUADRA 22 (vinte e dois)</b>, localizado no Bairro Conjunto Habitacional Raul Teixeira Braga, Xique-Xique/BA, com as seguintes descrição, caracterização e confrontações: Inicia-se a descrição deste perímetro no vértice Pt0, de coordenadas N 8801733.74 m e E 749801.44 m, Datum SIRGAS 2000 com Meridiano Central -45, localizado a Rua Sessenta, Conjunto Habitacional Raul Teixeira Braga, deste, segue</p>	26/2021
----	---	---	---------



PREFEITURA  
**XIQUE-XIQUE**  
TRABALHO SÉRIO, FUTURO CERTO.

SECRETARIA DA  
**AÇÃO SOCIAL,  
TRABALHO E RENDA**

<p>27</p>	<p><b>MARIA CRISTINA XAVIER DE OLIVEIRA</b>, brasileira, união estável, maior, lavradora, RG nº 10.145.685-93 SSP/BA, CPF/MF nº 022.066.235-52; Filiação: Nome da Mãe: Maria Pedrina Pereira dos Santos Nome do Pai: José Xavier de Oliveira. Endereço: residentes e domiciliados na Rua 60, nº118, Bairro Conjunto Habitacional Raul Teixeira Braga, Xique-Xique Bahia /BA. Companheiro: <b>CLEITON EVANGELISTA DA CRUZ</b>, brasileiro, encarregado de obras, RG nº 11.252.573-34 SSP/BA, CPF/MF nº 061.136.707-67, pelo regime da <b>comunhão parcial de bens</b>, na</p>	<p>confrontando com Rua Sessenta, com os seguintes azimute plano e distância:111°13'18.85" e 7.59 m; até o vértice Pt1, de coordenadas N 8801730.99 m e E 749808.52 m; deste, segue confrontando com Lote 27, com os seguintes azimute plano e distância:199°44'37.45" e 23.30 m; até o vértice Pt2, de coordenadas N 8801709.06 m e E 749800.65 m; deste, segue confrontando com Lotes 58 e 59, com os seguintes azimute plano e distância:288°46'50.17" e 8.23 m; até o vértice Pt3, de coordenadas N 8801711.71 m e E 749792.86 m; deste, segue confrontando com Lote 25, com os seguintes azimute plano e distância:21°17'58.09" e 23.64 m; até o vértice Pt0, de coordenadas N 8801733.74 m e E 749801.44 m, encerrando esta descrição. Todas as coordenadas aqui descritas estão georreferenciadas ao Sistema Geodésico Brasileiro, e encontram-se representadas no sistema UTM, referenciadas ao Meridiano Central -45, tendo como DATUM SIRGAS 2000 .Todos os azimutes e distâncias, área e perímetro foram calculados no plano de projeção UTM.</p> <p><b>LOTE 27 (vinte e sete) do SETOR 02 (dois) da QUADRA 22 (vinte e dois)</b>, localizado no Bairro Conjunto Habitacional Raul Teixeira Braga, Xique-Xique/BA, com as seguintes descrição, caracterização e confrontações: Inicia-se a descrição deste perímetro no vértice Pt0, de coordenadas N 8801732.56 m e E 749809.09 m, Datum SIRGAS 2000 com Meridiano Central -45, localizado a Rua Sessenta, Conjunto Habitacional Raul Teixeira Braga, deste, segue confrontando com Rua Sessenta, com os seguintes azimute plano e</p>	<p>27/2021</p>
-----------	--	--	----------------





PREFEITURA  
**XIQUE-XIQUE**  
TRABALHO SÉRIO, FUTURO CERTO.

SECRETARIA DA  
AÇÃO SOCIAL,  
TRABALHO E RENDA

28	<p>vigência da Lei Federal nº 6.015/73.</p> <p><b>PREFEITURA MUNICIPAL DE XIQUE-XIQUE</b> CNPJ Nº 13.880.257/0001-27 EDIFÍCIO JOSÉ PEREGRINO - PRAÇA DOM MÁXIMO, 384 - CENTRO, XIQUE-XIQUE - BA, 47400-000</p>	<p>distância:107°37'10.48" e 7.10 m; até o vértice Pt1, de coordenadas N 8801730.41 m e E 749815.85 m; deste, segue confrontando com Lote 28, com os seguintes azimute plano e distância:196°58'28.68" e 25.04 m; até o vértice Pt2, de coordenadas N 8801706.46 m e E 749808.54 m; deste, segue confrontando com Lotes 57 e 58, com os seguintes azimute plano e distância:288°16'7.80" e 8.31 m; até o vértice Pt3, de coordenadas N 8801709.06 m e E 749800.65 m; deste, segue confrontando com Lote 26, com os seguintes azimute plano e distância:19°44'35.74" e 24.96 m; até o vértice Pt0, de coordenadas N 8801732.56 m e E 749809.09 m, encerrando esta descrição. Todas as coordenadas aqui descritas estão georreferenciadas ao Sistema Geodésico Brasileiro, e encontram-se representadas no sistema UTM, referenciadas ao Meridiano Central -45, tendo como DATUM SIRGAS 2000 .Todos os azimutes e distâncias, área e perímetro foram calculados no plano de projeção UTM.</p> <p><b>LOTE 28 (vinte e oito) do SETOR 02 (dois) da QUADRA 22 ( vinte e dois) , localizado no Bairro Conjunto Habitacional Raul Teixeira Braga, Xique-Xique/BA, com as seguintes descrição, caracterização e confrontações: Inicia-se a descrição deste perímetro no vértice Pt0, de coordenadas N 8801730.16 m e E 749815.78 m, Datum SIRGAS 2000 com Meridiano Central -45, localizado a Rua Sessenta, Conjunto Habitacional Raul Teixeira Braga, deste, segue confrontando com Rua Sessenta, com os seguintes azimute plano e distância:109°20'50.09" e 8.20 m; até o vértice Pt1, de coordenadas N 8801727.45 m e E 749823.52 m; deste, segue</b></p>	28/2021
----	--	--	---------



PREFEITURA  
**XIQUE-XIQUE**  
TRABALHO SÉRIO, FUTURO CERTO.

SECRETARIA DA  
AÇÃO SOCIAL,  
TRABALHO E RENDA

<p>29</p>	<p><b>ANTÔNIA NETA XAVIER DE OLIVEIRA</b>, brasileira, solteira, maior, lavradora, RG nº 16.831.359-62 SSP/BA, CPF/MF nº 727.025.831-72; Filiação: Nome da Mãe: Maria Pedrina Pereira dos Santos Nome do Pai: José Xavier de Oliveira. Endereço: residente e domiciliada na Rua 60, nº128, Bairro Conjunto Habitacional Raul Teixeira Braga, Xique-Xique Bahia /BA.</p>	<p>confrontando com Lote 29, com os seguintes azimute plano e distância:199°17'24.33" e 27.09 m; até o vértice Pt2, de coordenadas N 8801701.88 m e E 749814.57 m; deste, segue confrontando com Lote 56, com os seguintes azimute plano e distância:292°34'35.61" e 6.92 m; até o vértice Pt3, de coordenadas N 8801704.53 m e E 749808.18 m; deste, segue confrontando com Lote 57, com os seguintes azimute plano e distância:10°50'9.74" e 1.95 m; até o vértice Pt4, de coordenadas N 8801706.45 m e E 749808.54 m; deste, segue confrontando com Lote 27, com os seguintes azimute plano e distância:16°58'41.99" e 24.79 m; até o vértice Pt0, de coordenadas N 8801730.16 m e E 749815.78 m, encerrando esta descrição. Todas as coordenadas aqui descritas estão georreferenciadas ao Sistema Geodésico Brasileiro, e encontram-se representadas no sistema UTM, referenciadas ao Meridiano Central -45, tendo como DATUM SIRGAS 2000 .Todos os azimutes e distâncias, área e perímetro foram calculados no plano de projeção UTM.</p> <p><b>LOTE 29 (vinte e nove) do SETOR 02 (dois) da QUADRA 22 ( vinte e dois)</b>, localizado no Bairro Conjunto Habitacional Raul Teixeira Braga, Xique-Xique/BA, com as seguintes descrição, caracterização e confrontações: Inicia-se a descrição deste perímetro no vértice Pt0, de coordenadas N 8801727.28 m e E 749823.46 m, Datum SIRGAS 2000 com Meridiano Central -45, localizado a Rua Sessenta, Conjunto Habitacional Raul Teixeira Braga, deste, segue confrontando com Rua Sessenta, com os seguintes azimute plano e distância:108°18'47.63" e 11.82 m; até o vértice Pt1, de coordenadas N 8801723.57 m e E 749834.69 m; deste, segue confrontando com Lote 30, com os seguintes azimute plano e distância:197°32'39.07" e 27.36 m; até o</p>	<p>29/2021</p>
-----------	---	--	----------------



PREFEITURA  
**XIQUE-XIQUE**  
TRABALHO SÉRIO, FUTURO CERTO.

SECRETARIA DA  
AÇÃO SOCIAL,  
TRABALHO E RENDA

30	<p><b>PREFEITURA MUNICIPAL DE XIQUE-XIQUE</b> <b>CNPJ Nº 13.880.257/0001-27 EDIFÍCIO JOSÉ</b> <b>PEREGRINO - PRAÇA DOM MÁXIMO, 384 -</b> <b>CENTRO, XIQUE-XIQUE - BA, 47400-000</b></p>	<p>vértice Pt2, de coordenadas N 8801697.48 m e E 749826.44 m; deste, segue confrontando com Lote 55, com os seguintes azimute plano e distância: 290°18'23.23" e 12.65 m; até o vértice Pt3, de coordenadas N 8801701.87 m e E 749814.57 m; deste, segue confrontando com Lote 28, com os seguintes azimute plano e distância: 19°17'16.69" e 26.92 m; até o vértice Pt0, de coordenadas N 8801727.28 m e E 749823.46 m, encerrando esta descrição. Todas as coordenadas aqui descritas estão georreferenciadas ao Sistema Geodésico Brasileiro, e encontram-se representadas no sistema UTM, referenciadas ao Meridiano Central -45, tendo como DATUM SIRGAS 2000. Todos os azimutes e distâncias, área e perímetro foram calculados no plano de projeção UTM.</p> <p><b>LOTE 30 (trinta) do SETOR 02 (dois)</b> da <b>QUADRA 22 (vinte e dois)</b>, localizado no Bairro Conjunto Habitacional Raul Teixeira Braga, Xique-Xique/BA, com as seguintes descrição, caracterização e confrontações: Inicia-se a descrição deste perímetro no vértice Pt0, de coordenadas N 8801723.73 m e E 749834.74 m, Datum SIRGAS 2000 com Meridiano Central -45, localizado a Rua Sessenta, Conjunto Habitacional Raul Teixeira Braga, deste, segue confrontando com Rua Sessenta, com os seguintes azimute plano e distância: 110°06'19.15" e 5.46 m; até o vértice Pt1, de coordenadas N 8801721.85 m e E 749839.87 m; deste, segue confrontando com Lote 31, com os seguintes azimute plano e distância: 199°06'9.32" e 27.49 m; até o vértice Pt2, de coordenadas N 8801695.87 m e E 749830.87 m; deste, segue confrontando com Lotes 54 e 55, com os</p>	30/2021
----	---	---	---------



PREFEITURA  
**XIQUE-XIQUE**  
TRABALHO SÉRIO, FUTURO CERTO.

SECRETARIA DA  
AÇÃO SOCIAL,  
TRABALHO E RENDA

31	<p><b>PREFEITURA MUNICIPAL DE XIQUE-XIQUE</b> <b>CNPJ Nº 13.880.257/0001-27 EDIFÍCIO JOSÉ</b> <b>PEREGRINO - PRAÇA DOM MÁXIMO, 384 -</b> <b>CENTRO, XIQUE-XIQUE - BA, 47400-000</b></p>	<p>seguintes azimute plano e distância:289°58'20.33" e 4.71 m; até o vértice Pt3, de coordenadas N 8801697.48 m e E 749826.44 m; deste, segue confrontando com Lote 29, com os seguintes azimute plano e distância:17°32'42.08" e 27.53 m; até o vértice Pt0, de coordenadas N 8801723.73 m e E 749834.74 m, encerrando esta descrição. Todas as coordenadas aqui descritas estão georreferenciadas ao Sistema Geodésico Brasileiro, e encontram-se representadas no sistema UTM, referenciadas ao Meridiano Central -45, tendo como DATUM SIRGAS 2000 .Todos os azimutes e distâncias, área e perímetro foram calculados no plano de projeção UTM.</p> <p><b>LOTE 31 (trinta e um) do SETOR 02 (dois) da QUADRA 22 ( vinte e dois),</b> localizado no Bairro Conjunto Habitacional Raul Teixeira Braga, Xique-Xique/BA, com as seguintes descrição, caracterização e confrontações: Inicia-se a descrição deste perímetro no vértice Pt0, de coordenadas N 8801721.85 m e E 749839.87 m, Datum SIRGAS 2000 com Meridiano Central -45, localizado a Rua Sessenta, Conjunto Habitacional Raul Teixeira Braga, deste, segue confrontando com Rua Sessenta, com os seguintes azimute plano e distância:108°20'7.83" e 6.36 m; até o vértice Pt1, de coordenadas N 8801719.85 m e E 749845.90 m; deste, segue confrontando com Lote 32, com os seguintes azimute plano e distância:200°02'49.18" e 27.63 m; até o vértice Pt2, de coordenadas N 8801693.89 m e E 749836.43 m; deste, segue confrontando com Lote 54, com os seguintes azimute plano e distância:289°33'57.40" e 5.90 m; até o vértice Pt3, de coordenadas N 8801695.87 m e E 749830.87 m; deste, segue</p>	31/2021
----	---	--	---------



PREFEITURA  
**XIQUE-XIQUE**  
TRABALHO SÉRIO, FUTURO CERTO.

SECRETARIA DA  
AÇÃO SOCIAL,  
TRABALHO E RENDA

32	<p><b>PREFEITURA MUNICIPAL DE XIQUE-XIQUE CNPJ Nº 13.880.257/0001-27 EDIFÍCIO JOSÉ PEREGRINO - PRAÇA DOM MÁXIMO, 384 - CENTRO, XIQUE-XIQUE - BA, 47400-000</b></p>	<p>confrontando com Lote 30, com os seguintes azimute plano e distância:19°06'33.39" e 27.49 m; até o vértice Pt0, de coordenadas N 8801721.85 m e E 749839.87 m, encerrando esta descrição. Todas as coordenadas aqui descritas estão georreferenciadas ao Sistema Geodésico Brasileiro,e encontram-se representadas no sistema UTM, referenciadas ao Meridiano Central -45, tendo como DATUM SIRGAS 2000 .Todos os azimutes e distâncias, área e perímetro foram calculados no plano de projeção UTM.</p> <p><b>LOTE 32 (trinta e dois) do SETOR 02 (dois) da QUADRA 22 ( vinte e dois),</b> localizado no Bairro Conjunto Habitacional Raul Teixeira Braga, Xique-Xique/BA, com as seguintes descrição, caracterização e confrontações: Inicia-se a descrição deste perímetro no vértice Pt0, de coordenadas N 8801719.48 m e E 749845.78 m, Datum SIRGAS 2000 com Meridiano Central -45, localizado a Rua Sessenta, Conjunto Habitacional Raul Teixeira Braga, deste, segue confrontando com Rua Sessenta, com os seguintes azimute plano e distância:107°25'41.93" e 6.60 m; até o vértice Pt1, de coordenadas N 8801717.51 m e E 749852.08 m; deste, segue confrontando com Lote 33, com os seguintes azimute plano e distância:197°17'28.32" e 26.92 m; até o vértice Pt2, de coordenadas N 8801691.80 m e E 749844.07 m; deste, segue confrontando com Lote 53, com os seguintes azimute plano e distância:287°58'38.72" e 7.89 m; até o vértice Pt3, de coordenadas N 8801694.24 m e E 749836.57 m; deste, segue confrontando com Lote 31, com os seguintes azimute plano e distância:20°02'56.08" e 26.87 m; até o</p>	32/2021
----	--	--	---------



PREFEITURA  
**XIQUE-XIQUE**  
TRABALHO SÉRIO, FUTURO CERTO.

SECRETARIA DA  
AÇÃO SOCIAL,  
TRABALHO E RENDA

33	<p><b>PREFEITURA MUNICIPAL DE XIQUE-XIQUE</b> <b>CNPJ Nº 13.880.257/0001-27 EDIFÍCIO JOSÉ</b> <b>PEREGRINO - PRAÇA DOM MÁXIMO, 384 -</b> <b>CENTRO, XIQUE-XIQUE - BA, 47400-000</b></p>	<p>vértice Pt0, de coordenadas N 8801719.48 m e E 749845.78 m, encerrando esta descrição. Todas as coordenadas aqui descritas estão georreferenciadas ao Sistema Geodésico Brasileiro, e encontram-se representadas no sistema UTM, referenciadas ao Meridiano Central -45, tendo como DATUM SIRGAS 2000. Todos os azimutes e distâncias, área e perímetro foram calculados no plano de projeção UTM.</p> <p><b>LOTE 33 (trinta e três) do SETOR 02 (dois) da QUADRA 22 (vinte e dois),</b> localizado no Bairro Conjunto Habitacional Raul Teixeira Braga, Xique-Xique/BA, com as seguintes descrição, caracterização e confrontações: Inicia-se a descrição deste perímetro no vértice Pt0, de coordenadas N 8801717.51 m e E 749852.08 m, Datum SIRGAS 2000 com Meridiano Central -45, localizado a Rua Sessenta, Conjunto Habitacional Raul Teixeira Braga, deste, segue confrontando com Rua Sessenta, com os seguintes azimute plano e distância: 105°39'23.08" e 7.65 m; até o vértice Pt1, de coordenadas N 8801715.44 m e E 749859.45 m; deste, segue confrontando com Lote 34, com os seguintes azimute plano e distância: 196°26'45.70" e 27.24 m; até o vértice Pt2, de coordenadas N 8801689.31 m e E 749851.73 m; deste, segue confrontando com Lote 53, com os seguintes azimute plano e distância: 288°00'43.10" e 8.05 m; até o vértice Pt3, de coordenadas N 8801691.80 m e E 749844.08 m; deste, segue confrontando com Lote 32, com os seguintes azimute plano e distância: 17°17'17.94" e 26.92 m; até o vértice Pt0, de coordenadas N 8801717.51 m e E 749852.08 m, encerrando esta</p>	33/2021
----	---	---	---------



PREFEITURA  
**XIQUE-XIQUE**  
TRABALHO SÉRIO, FUTURO CERTO.

SECRETARIA DA  
AÇÃO SOCIAL,  
TRABALHO E RENDA

34	<p><b>PREFEITURA MUNICIPAL DE XIQUE-XIQUE</b> <b>CNPJ Nº 13.880.257/0001-27 EDIFÍCIO JOSÉ</b> <b>PEREGRINO - PRAÇA DOM MÁXIMO, 384 -</b> <b>CENTRO, XIQUE-XIQUE - BA, 47400-000</b></p>	<p>descrição. Todas as coordenadas aqui descritas estão georreferenciadas ao Sistema Geodésico Brasileiro, e encontram-se representadas no sistema UTM, referenciadas ao Meridiano Central -45, tendo como DATUM SIRGAS 2000 .Todos os azimutes e distâncias, área e perímetro foram calculados no plano de projeção UTM.</p> <p><b>LOTE 34 (trinta e quatro) do SETOR 02 (dois) da QUADRA 22 ( vinte e dois),</b> localizado no Bairro Conjunto Habitacional Raul Teixeira Braga, Xique-Xique/BA, com as seguintes descrição, caracterização e confrontações: Inicia-se a descrição deste perímetro no vértice Pt0, de coordenadas N 8801715.44 m e E 749859.45 m, Datum SIRGAS 2000 com Meridiano Central -45, localizado a Rua Sessenta, Conjunto Habitacional Raul Teixeira Braga, deste, segue confrontando com Rua Sessenta, com os seguintes azimute plano e distância:107°09'19.11" e 6.08 m; até o vértice Pt1, de coordenadas N 8801713.65 m e E 749865.26 m; deste, segue confrontando com Lote 35, com os seguintes azimute plano e distância:194°46'34.25" e 27.39 m; até o vértice Pt2, de coordenadas N 8801687.16 m e E 749858.27 m; deste, segue confrontando com Lotes 51 e 52, com os seguintes azimute plano e distância:288°10'46.05" e 6.88 m; até o vértice Pt3, de coordenadas N 8801689.31 m e E 749851.74 m; deste, segue confrontando com Lote 33, com os seguintes azimute plano e distância:16°26'49.74" e 27.24 m; até o vértice Pt0, de coordenadas N 8801715.44 m e E 749859.45 m, encerrando esta descrição. Todas as coordenadas aqui descritas estão georreferenciadas ao Sistema Geodésico Brasileiro,e</p>	34/2021
----	---	---	---------



PREFEITURA  
**XIQUE-XIQUE**  
TRABALHO SÉRIO, FUTURO CERTO.

SECRETARIA DA  
AÇÃO SOCIAL,  
TRABALHO E RENDA

35	<p><b>PREFEITURA MUNICIPAL DE XIQUE-XIQUE CNPJ Nº 13.880.257/0001-27 EDIFÍCIO JOSÉ PEREGRINO - PRAÇA DOM MÁXIMO, 384 - CENTRO, XIQUE-XIQUE - BA, 47400-000</b></p>	<p>encontram-se representadas no sistema UTM, referenciadas ao Meridiano Central -45, tendo como DATUM SIRGAS 2000 .Todos os azimutes e distâncias, área e perímetro foram calculados no plano de projeção UTM.</p> <p><b>LOTE 35 (trinta e cinco) do SETOR 02 (dois) da QUADRA 22 ( vinte e dois),</b> localizado no Bairro Conjunto Habitacional Raul Teixeira Braga, Xique-Xique/BA, com as seguintes descrição, caracterização e confrontações: Inicia-se a descrição deste perímetro no vértice Pt0, de coordenadas N 8801711.74 m e E 749864.76 m, Datum SIRGAS 2000 com Meridiano Central -45, localizado a Rua Sessenta, Conjunto Habitacional Raul Teixeira Braga, deste, segue confrontando com Rua Sessenta, com os seguintes azimute plano e distância:105°11'23.05" e 6.99; até o vértice Pt1, de coordenadas N 8801709.91 m e E 749871.51 m; deste, segue confrontando com Lote 36, com os seguintes azimute plano e distância:195°55'58.09" e 26.06; até o vértice Pt2, de coordenadas N 8801684.86 m e E 749864.35 m; deste, segue confrontando com Lotes 50 e 51, com os seguintes azimute plano e distância:290°47'35.55" e 6.50; até o vértice Pt3, de coordenadas N 8801687.16 m e E 749858.28 m; deste, segue confrontando com Lote 34, com os seguintes azimute plano e distância:14°46'36.36" e 25.42; até o vértice Pt0, de coordenadas N 8801711.74 m e E 749864.76 m, encerrando esta descrição. Todas as coordenadas aqui descritas estão georreferenciadas ao Sistema Geodésico Brasileiro,e encontram-se representadas no sistema UTM, referenciadas ao Meridiano Central -45, tendo como DATUM SIRGAS 2000</p>	35/2021
----	--	--	---------





PREFEITURA  
**XIQUE-XIQUE**  
TRABALHO SÉRIO, FUTURO CERTO.

SECRETARIA DA  
AÇÃO SOCIAL,  
TRABALHO E RENDA

36	<p><b>PREFEITURA MUNICIPAL DE XIQUE-XIQUE</b> <b>CNPJ Nº 13.880.257/0001-27 EDIFÍCIO JOSÉ</b> <b>PEREGRINO - PRAÇA DOM MÁXIMO, 384 -</b> <b>CENTRO, XIQUE-XIQUE - BA, 47400-000</b></p>	<p>.Todos os azimutes e distâncias, área e perímetro foram calculados no plano de projeção UTM.</p> <p><b>LOTE 36 (trinta e seis) do SETOR 02 (dois) da QUADRA 22 ( vinte e dois),</b> localizado no Bairro Conjunto Habitacional Raul Teixeira Braga, Xique-Xique/BA, com as seguintes descrição, caracterização e confrontações: Inicia-se a descrição deste perímetro no vértice Pt0, de coordenadas N 8801709.91 m e E 749871.51 m, Datum SIRGAS 2000 com Meridiano Central -45, localizado a Rua Sessenta, Conjunto Habitacional Raul Teixeira Braga, deste, segue confrontando com Rua Sessenta, com os seguintes azimute plano e distância:107°26'47.48" e 6.83 m; até o vértice Pt1, de coordenadas N 8801707.86 m e E 749878.02 m; deste, segue confrontando com Lote 37, com os seguintes azimute plano e distância:198°55'9.31" e 26.65 m; até o vértice Pt2, de coordenadas N 8801682.65 m e E 749869.38 m; deste, segue confrontando com Lote 50, com os seguintes azimute plano e distância:293°41'9.88" e 5.49 m; até o vértice Pt3, de coordenadas N 8801684.85 m e E 749864.36 m; deste, segue confrontando com Lote 35, com os seguintes azimute plano e distância:15°56'1.58" e 26.06 m; até o vértice Pt0, de coordenadas N 8801709.91 m e E 749871.51 m, encerrando esta descrição. Todas as coordenadas aqui descritas estão georreferenciadas ao Sistema Geodésico Brasileiro, e encontram-se representadas no sistema UTM, referenciadas ao Meridiano Central -45, tendo como DATUM SIRGAS 2000 .Todos os azimutes e distâncias, área e perímetro foram calculados no plano de projeção UTM.</p>	36/2021
----	---	--	---------



PREFEITURA  
**XIQUE-XIQUE**  
TRABALHO SÉRIO, FUTURO CERTO.

SECRETARIA DA  
AÇÃO SOCIAL,  
TRABALHO E RENDA

37	<p><b>PREFEITURA MUNICIPAL DE XIQUE-XIQUE</b> <b>CNPJ Nº 13.880.257/0001-27 EDIFÍCIO JOSÉ</b> <b>PEREGRINO - PRAÇA DOM MÁXIMO, 384 -</b> <b>CENTRO, XIQUE-XIQUE - BA, 47400-000</b></p>	<p><b>LOTE 37 (trinta e sete) do SETOR 02</b> <b>(dois) da QUADRA 22 ( vinte e dois),</b> localizado no Bairro Conjunto Habitacional Raul Teixeira Braga, Xique-Xique/BA, com as seguintes descrição, caracterização e confrontações: Inicia-se a descrição deste perímetro no vértice Pt0, de coordenadas N 8801707.86 m e E 749878.03 m, Datum SIRGAS 2000 com Meridiano Central -45, localizado a Rua Sessenta, Conjunto Habitacional Raul Teixeira Braga, deste, segue confrontando com Rua Sessenta, com os seguintes azimute plano e distância:110°29'50.44" e 8.37 m; até o vértice Pt1, de coordenadas N 8801704.93 m e E 749885.87 m; deste, segue confrontando com Lotes 38 e 48, com os seguintes azimute plano e distância:201°38'55.14" e 26.77 m; até o vértice Pt2, de coordenadas N 8801680.05 m e E 749875.99 m; deste, segue confrontando com Lotes 49 e 50, com os seguintes azimute plano e distância:291°28'30.85" e 7.10 m; até o vértice Pt3, de coordenadas N 8801682.65 m e E 749869.39 m; deste, segue confrontando com Lote 36, com os seguintes azimute plano e distância:18°55'19.40" e 26.66 m; até o vértice Pt0, de coordenadas N 8801707.86 m e E 749878.03 m, encerrando esta descrição. Todas as coordenadas aqui descritas estão georreferenciadas ao Sistema Geodésico Brasileiro, e encontram-se representadas no sistema UTM, referenciadas ao Meridiano Central -45, tendo como DATUM SIRGAS 2000 .Todos os azimutes e distâncias, área e perímetro foram calculados no plano de projeção UTM.</p>	37/2021
----	---	--	---------



PREFEITURA  
**XIQUE-XIQUE**  
TRABALHO SÉRIO, FUTURO CERTO.

SECRETARIA DA  
AÇÃO SOCIAL,  
TRABALHO E RENDA

38	<p><b>PREFEITURA MUNICIPAL DE XIQUE-XIQUE CNPJ Nº 13.880.257/0001-27 EDIFÍCIO JOSÉ PEREGRINO - PRAÇA DOM MÁXIMO, 384 - CENTRO, XIQUE-XIQUE - BA, 47400-000</b></p>	<p><b>LOTE 38 (trinta e oito) do SETOR 02 (dois) da QUADRA 22 (vinte e dois),</b> localizado no Bairro Conjunto Habitacional Raul Teixeira Braga, Xique-Xique/BA, com as seguintes descrição, caracterização e confrontações: Inicia-se a descrição deste perímetro no vértice Pt0, de coordenadas N 8801705.96 m e E 749886.28 m, Datum SIRGAS 2000 com Meridiano Central -45, localizado a Rua Sessenta, Conjunto Habitacional Raul Teixeira Braga, deste, segue confrontando com Rua Sessenta, com os seguintes azimute plano e distância:112°23'10.46" e 7.69 m; até o vértice Pt1, de coordenadas N 8801703.03 m e E 749893.39 m; deste, segue confrontando com Lote 39, com os seguintes azimute plano e distância:202°16'8.74" e 26.50 m; até o vértice Pt2, de coordenadas N 8801678.51 m e E 749883.34 m; deste, segue confrontando com Lote 48, com os seguintes azimute plano e distância:292°31'11.00" e 7.40 m; até o vértice Pt3, de coordenadas N 8801681.34 m e E 749876.51 m; deste, segue confrontando com Lote 37, com os seguintes azimute plano e distância:21°38'43.91" e 26.48 m; até o vértice Pt0, de coordenadas N 8801705.96 m e E 749886.28 m, encerrando esta descrição. Todas as coordenadas aqui descritas estão georreferenciadas ao Sistema Geodésico Brasileiro, e encontram-se representadas no sistema UTM, referenciadas ao Meridiano Central -45, tendo como DATUM SIRGAS 2000 .Todos os azimutes e distâncias, área e perímetro foram calculados no plano de projeção UTM.</p>	38/2021
----	--	---	---------



PREFEITURA  
**XIQUE-XIQUE**  
TRABALHO SÉRIO, FUTURO CERTO.

SECRETARIA DA  
AÇÃO SOCIAL,  
TRABALHO E RENDA

39	<p><b>PREFEITURA MUNICIPAL DE XIQUE-XIQUE CNPJ Nº 13.880.257/0001-27 EDIFÍCIO JOSÉ PEREGRINO - PRAÇA DOM MÁXIMO, 384 - CENTRO, XIQUE-XIQUE - BA, 47400-000</b></p>	<p><b>LOTE 39 (trinta e nove) do SETOR 02 (dois) da QUADRA 22 (vinte e dois),</b> localizado no Bairro Conjunto Habitacional Raul Teixeira Braga, Xique-Xique/BA, com as seguintes descrição, caracterização e confrontações: Inicia-se a descrição deste perímetro no vértice Pt0, de coordenadas N 8801703.03 m e E 749893.39 m, Datum SIRGAS 2000 com Meridiano Central -45, localizado a Rua Sessenta, Conjunto Habitacional Raul Teixeira Braga, deste, segue confrontando com Rua Sessenta, com os seguintes azimute plano e distância:110°15'47.29" e 6.41 m; até o vértice Pt1, de coordenadas N 8801700.81 m e E 749899.41 m; deste, segue confrontando com Lote 40, com os seguintes azimute plano e distância:201°14'30.84" e 27.01 m; até o vértice Pt2, de coordenadas N 8801675.63 m e E 749889.62 m; deste, segue confrontando com Lotes 47 e 48, com os seguintes azimute plano e distância:294°37'30.63" e 6.90 m; até o vértice Pt3, de coordenadas N 8801678.50 m e E 749883.35 m; deste, segue confrontando com Lote 38, com os seguintes azimute plano e distância:22°16'1.50" e 26.50 m; até o vértice Pt0, de coordenadas N 8801703.03 m e E 749893.39 m, encerrando esta descrição. Todas as coordenadas aqui descritas estão georreferenciadas ao Sistema Geodésico Brasileiro, e encontram-se representadas no sistema UTM, referenciadas ao Meridiano Central -45, tendo como DATUM SIRGAS 2000 .Todos os azimutes e distâncias, área e perímetro foram calculados no plano de projeção UTM.</p>	39/2021
----	--	---	---------



PREFEITURA  
**XIQUE-XIQUE**  
TRABALHO SÉRIO, FUTURO CERTO.

SECRETARIA DA  
AÇÃO SOCIAL,  
TRABALHO E RENDA

40	<b>PREFEITURA MUNICIPAL DE XIQUE-XIQUE CNPJ Nº 13.880.257/0001-27 EDIFÍCIO JOSÉ PEREGRINO - PRAÇA DOM MÁXIMO, 384 - CENTRO, XIQUE-XIQUE - BA, 47400-000</b>	<b>LOTE 40 (quarenta) do SETOR 02 (dois) da QUADRA 22 ( vinte e dois),</b> localizado no Bairro Conjunto Habitacional Raul Teixeira Braga, Xique- Xique/BA, com as seguintes descrição, caracterização e confrontações: Inicia-se a descrição deste perímetro no vértice Pt0, de coordenadas N 8801700.81 m e E 749899.41 m, Datum SIRGAS 2000 com Meridiano Central -45, localizado a Rua Sessenta, Conjunto Habitacional Raul Teixeira Braga, deste, segue confrontando com Rua Sessenta, com os seguintes azimute plano e distância:109°46'51.64" e 7.11 m; até o vértice Pt1, de coordenadas N 8801698.40 m e E 749906.10 m; deste, segue confrontando com Lote 41, com os seguintes azimute plano e distância:200°27'9.32" e 27.59 m; até o vértice Pt2, de coordenadas N 8801672.55 m e E 749896.46 m; deste, segue confrontando com Lote 47, com os seguintes azimute plano e distância:294°14'48.31" e 7.50 m; até o vértice Pt3, de coordenadas N 8801675.63 m e E 749889.62 m; deste, segue confrontando com Lote 39, com os seguintes azimute plano e distância:21°14'52.34" e 27.01 m; até o vértice Pt0, de coordenadas N 8801700.81 m e E 749899.41 m, encerrando esta descrição. Todas as coordenadas aqui descritas estão georreferenciadas ao Sistema Geodésico Brasileiro,e encontram-se representadas no sistema UTM, referenciadas ao Meridiano Central -45, tendo como DATUM SIRGAS 2000 .Todos os azimutes e distâncias, área e perímetro foram calculados no plano de projeção UTM.	40/2021
----	---	---	---------







PREFEITURA  
**XIQUE-XIQUE**  
TRABALHO SÉRIO, FUTURO CERTO.

SECRETARIA DA  
AÇÃO SOCIAL,  
TRABALHO E RENDA

43	<p><b>PREFEITURA MUNICIPAL DE XIQUE-XIQUE</b> CNPJ Nº 13.880.257/0001-27 EDIFÍCIO JOSÉ PEREGRINO - PRAÇA DOM MÁXIMO, 384 - CENTRO, XIQUE-XIQUE - BA, 47400-000</p>	<p>confrontações: Inicia-se a descrição deste perímetro no vértice Pt0, de coordenadas N 8801694.66 m e E 749918.82 m, Datum SIRGAS 2000 com Meridiano Central -45, localizado na Rua Sessenta, Conjunto Habitacional Raul Teixeira Braga, deste, segue confrontando com Rua Sessenta, com os seguintes azimute plano e distância:111°52'15.14" e 8.04 m; até o vértice Pt1, de coordenadas N 8801691.67 m e E 749926.28 m; deste, segue confrontando com Lote 44, com os seguintes azimute plano e distância:208°30'57.55" e 29.76 m; até o vértice Pt2, de coordenadas N 8801665.51 m e E 749912.07 m; deste, segue confrontando com Lote 47, com os seguintes azimute plano e distância:294°09'39.92" e 4.33 m; até o vértice Pt3, de coordenadas N 8801667.29 m e E 749908.12 m; deste, segue confrontando com Lote 42, com os seguintes azimute plano e distância:21°20'59.59" e 29.39 m; até o vértice Pt0, de coordenadas N 8801694.66 m e E 749918.82 m, encerrando esta descrição. Todas as coordenadas aqui descritas estão georreferenciadas ao Sistema Geodésico Brasileiro, e encontram-se representadas no sistema UTM, referenciadas ao Meridiano Central -45, tendo como DATUM SIRGAS 2000 .Todos os azimutes e distâncias, área e perímetro foram calculados no plano de projeção UTM.</p> <p><b>LOTE 44 (quarenta e quatro) do SETOR 02 (dois) da QUADRA 22 (vinte e dois)</b>, localizado no Bairro Conjunto Habitacional Raul Teixeira Braga, Xique-Xique/BA, com as seguintes descrição, caracterização e</p>	44/2021
----	--	--	---------





PREFEITURA  
**XIQUE-XIQUE**  
TRABALHO SÉRIO, FUTURO CERTO.

SECRETARIA DA  
AÇÃO SOCIAL,  
TRABALHO E RENDA

44	<p><b>PREFEITURA MUNICIPAL DE XIQUE-XIQUE</b> CNPJ Nº 13.880.257/0001-27 EDIFÍCIO JOSÉ PEREGRINO - PRAÇA DOM MÁXIMO, 384 - CENTRO, XIQUE-XIQUE - BA, 47400-000</p>	<p>confrontações: Inicia-se a descrição deste perímetro no vértice Pt0, de coordenadas N 8801692.83 m e E 749926.91 m, Datum SIRGAS 2000 com Meridiano Central -45, localizado a Rua Sessenta, Conjunto Habitacional Raul Teixeira Braga, deste, segue confrontando com Rua Sessenta, com os seguintes azimute plano e distância:117°33'2.01" e 6.27 m; até o vértice Pt1, de coordenadas N 8801689.93 m e E 749932.47 m; deste, segue confrontando com Transversal Seis, com os seguintes azimute plano e distância:211°53'26.77" e 30.93 m; até o vértice Pt2, de coordenadas N 8801663.67 m e E 749916.13 m; deste, segue confrontando com Lote 47, com os seguintes azimute plano e distância:294°23'45.90" e 4.46 m; até o vértice Pt3, de coordenadas N 8801665.51 m e E 749912.07 m; deste, segue confrontando com Lote 43, com os seguintes azimute plano e distância:28°30'59.25" e 31.09 m; até o vértice Pt0, de coordenadas N 8801692.83 m e E 749926.91 m, encerrando esta descrição. Todas as coordenadas aqui descritas estão georreferenciadas ao Sistema Geodésico Brasileiro, e encontram-se representadas no sistema UTM, referenciadas ao Meridiano Central - 45, tendo como DATUM SIRGAS 2000 .Todos os azimutes e distâncias, área e perímetro foram calculados no plano de projeção UTM.</p> <p><b>LOTE 47 (quarenta e sete) do SETOR 02 (dois) da QUADRA 22 ( vinte e dois),</b> localizado no Bairro Conjunto Habitacional Raul Teixeira Braga, Xique-Xique/BA, com as seguintes descrição, caracterização e confrontações: Inicia-se a descrição deste perímetro no vértice Pt0, de coordenadas N 8801678.03 m e E 749884.37 m, Datum SIRGAS 2000 com</p>	47/2021
----	--	---	---------



PREFEITURA  
**XIQUE-XIQUE**  
TRABALHO SÉRIO, FUTURO CERTO.

SECRETARIA DA  
AÇÃO SOCIAL,  
TRABALHO E RENDA

47	<p><b>PREFEITURA MUNICIPAL DE XIQUE-XIQUE CNPJ Nº 13.880.257/0001-27 EDIFÍCIO JOSÉ PEREGRINO - PRAÇA DOM MÁXIMO, 384 - CENTRO, XIQUE-XIQUE - BA, 47400-000</b></p>	<p>Meridiano Central -45, localizado a Rua Sessenta e Um, Conjunto Habitacional Raul Teixeira Braga, deste, segue confrontando com Lote 39, com os seguintes azimute plano e distância:114°37'28.01" e 5.77 m; até o vértice Pt1, de coordenadas N 8801675.63 m e E 749889.62 m; deste, segue confrontando com Lotes 40, 41, 42, 43, 44, com os seguintes azimute plano e distância:114°17'5.79" e 29.09 m; até o vértice Pt2, de coordenadas N 8801663.67 m e E 749916.13 m; deste, segue confrontando com Transferral Seis, com os seguintes azimute plano e distância:216°48'2.54" e 26.04 m; até o vértice Pt3, de coordenadas N 8801642.81 m e E 749900.53 m; deste, segue confrontando com Rua Sessenta e Um, com os seguintes azimute plano e distância:290°50'7.73" e 28.66 m; até o vértice Pt4, de coordenadas N 8801653.01 m e E 749873.75 m; deste, segue confrontando com Lote 48, com os seguintes azimute plano e distância:23°00'13.90" e 27.19 m; até o vértice Pt0, de coordenadas N 8801678.03 m e E 749884.37 m, encerrando esta descrição. Todas as coordenadas aqui descritas estão georreferenciadas ao Sistema Geodésico Brasileiro, e encontram-se representadas no sistema UTM, referenciadas ao Meridiano Central -45, tendo como DATUM SIRGAS 2000 .Todos os azimutes e distâncias, área e perímetro foram calculados no plano de projeção UTM.</p> <p><b>LOTE 48 (quarenta e oito) do SETOR 02 (dois) da QUADRA 22 ( vinte e dois), localizado no Bairro Conjunto Habitacional Raul Teixeira Braga, Xique-Xique/BA, com as seguintes descrição, caracterização e confrontações: Inicia-se a descrição deste perímetro no vértice Pt0, de coordenadas N 8801681.34 m e E 749876.51 m, Datum SIRGAS 2000 com Meridiano Central -45, localizado a Rua Sessenta Um, Conjunto Habitacional Raul</b></p>	48/2021
----	--	---	---------



PREFEITURA  
**XIQUE-XIQUE**  
TRABALHO SÉRIO, FUTURO CERTO.

SECRETARIA DA  
AÇÃO SOCIAL,  
TRABALHO E RENDA

48	<p><b>PREFEITURA MUNICIPAL DE XIQUE-XIQUE</b> <b>CNPJ Nº 13.880.257/0001-27 EDIFÍCIO JOSÉ</b> <b>PEREGRINO - PRAÇA DOM MÁXIMO, 384 -</b> <b>CENTRO, XIQUE-XIQUE - BA, 47400-000</b></p>	<p>Teixeira Braga, deste, segue confrontando com Lote 38, com os seguintes azimute plano e distância:112°31'52.59" e 7.40 m; até o vértice Pt1, de coordenadas N 8801678.50 m e E 749883.34 m; deste, segue confrontando com Lote 39, com os seguintes azimute plano e distância:114°53'20.51" e 1.12 m; até o vértice Pt2, de coordenadas N 8801678.03 m e E 749884.36 m; deste, segue confrontando com Lote 47, com os seguintes azimute plano e distância:203°00'5.64" e 27.18 m; até o vértice Pt3, de coordenadas N 8801653.01 m e E 749873.74 m; deste, segue confrontando com Rua Sessenta e Um, com os seguintes azimute plano e distância:290°55'9.62" e 7.96 m; até o vértice Pt4, de coordenadas N 8801655.85 m e E 749866.31 m; deste, segue confrontando com Lote 49, com os seguintes azimute plano e distância:21°48'38.36" e 27.45 m; até o vértice Pt0, de coordenadas N 8801681.34 m e E 749876.51 m, encerrando esta descrição. Todas as coordenadas aqui descritas estão georreferenciadas ao Sistema Geodésico Brasileiro, e encontram-se representadas no sistema UTM, referenciadas ao Meridiano Central -45, tendo como DATUM SIRGAS 2000 .Todos os azimutes e distâncias, área e perímetro foram calculados no plano de projeção UTM.</p> <p><b>LOTE 49 (quarenta e nove) do SETOR 02 (dois) da QUADRA 22 (vinte e dois),</b> localizado no Bairro Conjunto Habitacional Raul Teixeira Braga, Xique-Xique/BA, com as seguintes descrição, caracterização e confrontações: Inicia-se a descrição deste perímetro no vértice Pt0, de coordenadas N 8801682.39 m e E 749870.02 m, Datum SIRGAS 2000 com Meridiano Central -45, localizado a Rua Sessenta Um, Conjunto</p>	49/2021
----	---	---	---------



PREFEITURA  
**XIQUE-XIQUE**  
TRABALHO SÉRIO, FUTURO CERTO.

SECRETARIA DA  
AÇÃO SOCIAL,  
TRABALHO E RENDA

49	<p><b>PREFEITURA MUNICIPAL DE XIQUE-XIQUE</b> <b>CNPJ Nº 13.880.257/0001-27 EDIFÍCIO JOSÉ PEREGRINO - PRAÇA DOM MÁXIMO, 384 - CENTRO, XIQUE-XIQUE - BA, 47400-000</b></p>	<p>Habitacional Raul Teixeira Braga, deste, segue confrontando com Lote 37, com os seguintes azimute plano e distância: <math>111^{\circ}28'0.80''</math> e 6.41; até o vértice Pt1, de coordenadas N 8801680.04 m e E 749875.99 m; deste, segue confrontando com Lote 48, com os seguintes azimute plano e distância: <math>201^{\circ}50'32.39''</math> e 26.05; até o vértice Pt2, de coordenadas N 8801655.86 m e E 749866.30 m; deste, segue confrontando com Rua Sessenta e Um, com os seguintes azimute plano e distância: <math>291^{\circ}46'21.09''</math> e 6.55; até o vértice Pt3, de coordenadas N 8801658.29 m e E 749860.21 m; deste, segue confrontando com Lote 50, com os seguintes azimute plano e distância: <math>22^{\circ}08'17.60''</math> e 26.02; até o vértice Pt0, de coordenadas N 8801682.39 m e E 749870.02 m, encerrando esta descrição. Todas as coordenadas aqui descritas estão georreferenciadas ao Sistema Geodésico Brasileiro, e encontram-se representadas no sistema UTM, referenciadas ao Meridiano Central - 45, tendo como DATUM SIRGAS 2000. Todos os azimutes e distâncias, área e perímetro foram calculados no plano de projeção UTM.</p> <p><b>LOTE 50 (cinquenta) do SETOR 02 (dois) da QUADRA 22 (vinte e dois), localizado no Bairro Conjunto Habitacional Raul Teixeira Braga, Xique-Xique/BA, com as seguintes descrição, caracterização e confrontações: Inicia-se a descrição deste perímetro no vértice Pt0, de coordenadas N 8801685.10 m e E 749863.70 m, Datum SIRGAS 2000 com Meridiano Central -45, localizado a Rua Sessenta Um, Conjunto Habitacional Raul Teixeira Braga, deste, segue confrontando com Lote 35, com os seguintes azimute plano e distância: <math>111^{\circ}05'57.99''</math> e 0.69; até o vértice Pt1, de coordenadas N</b></p>	50/2021
----	---	---	---------



PREFEITURA  
**XIQUE-XIQUE**  
TRABALHO SÉRIO, FUTURO CERTO.

SECRETARIA DA  
AÇÃO SOCIAL,  
TRABALHO E RENDA

50	<p><b>PREFEITURA MUNICIPAL DE XIQUE-XIQUE CNPJ Nº 13.880.257/0001-27 EDIFÍCIO JOSÉ PEREGRINO - PRAÇA DOM MÁXIMO, 384 - CENTRO, XIQUE-XIQUE - BA, 47400-000</b></p>	<p>8801684.85 m e E 749864.35 m; deste, segue confrontando com Lote 36, com os seguintes azimute plano e distância:113°38'36.43" e 5.50; até o vértice Pt2, de coordenadas N 8801682.64 m e E 749869.38 m; deste, segue confrontando com Lote 37, com os seguintes azimute plano e distância:111°42'32.62" e 0.68; até o vértice Pt3, de coordenadas N 8801682.39 m e E 749870.01 m; deste, segue confrontando com Lote 49, com os seguintes azimute plano e distância:202°08'21.34" e 26.01; até o vértice Pt4, de coordenadas N 8801658.30 m e E 749860.21 m; deste, segue confrontando com Rua Sessenta e Um, com os seguintes azimute plano e distância:291°04'8.05" e 5.79; até o vértice Pt5, de coordenadas N 8801660.38 m e E 749854.81 m; deste, segue confrontando com Lote 51, com os seguintes azimute plano e distância:19°47'27.33" e 26.27; até o vértice Pt0, de coordenadas N 8801685.10 m e E 749863.70 m, encerrando esta descrição. Todas as coordenadas aqui descritas estão georreferenciadas ao Sistema Geodésico Brasileiro, e encontram-se representadas no sistema UTM, referenciadas ao Meridiano Central -45, tendo como DATUM SIRGAS 2000 .Todos os azimutes e distâncias, área e perímetro foram calculados no plano de projeção UTM.</p> <p><b>LOTE 51 (cinquenta e um) do SETOR 02 (dois) da QUADRA 22 ( vinte e dois), localizado no Bairro Conjunto Habitacional Raul Teixeira Braga, Xique-Xique/BA, com as seguintes descrição, caracterização e confrontações: Inicia-se a descrição deste perímetro no vértice Pt0, de coordenadas N 8801687.59 m e E 749856.96 m, Datum SIRGAS 2000 com Meridiano Central -45, localizado a Rua Sessenta Um, Conjunto Habitacional Raul Teixeira Braga, deste, segue confrontando com Lote 34, com os seguintes azimute plano e distância:108°06'51.73" e 1.38; até o vértice Pt1, de coordenadas N 8801687.16 m e E 749858.27 m; deste, segue confrontando com Lote 35, com os seguintes azimute plano e distância:110°48'16.11" e 5.80; até o vértice</b></p>	51/2021
----	--	--	---------



PREFEITURA  
**XIQUE-XIQUE**  
TRABALHO SÉRIO, FUTURO CERTO.

SECRETARIA DA  
AÇÃO SOCIAL,  
TRABALHO E RENDA

51	<p><b>PREFEITURA MUNICIPAL DE XIQUE-XIQUE CNPJ Nº 13.880.257/0001-27 EDIFÍCIO JOSÉ PEREGRINO - PRAÇA DOM MÁXIMO, 384 - CENTRO, XIQUE-XIQUE - BA, 47400-000</b></p>	<p>Pt2, de coordenadas N 8801685.10 m e E 749863.70 m; deste, segue confrontando com Lote 50, com os seguintes azimute plano e distância:199°47'49.74" e 26.27; até o vértice Pt3, de coordenadas N 8801660.38 m e E 749854.80 m; deste, segue confrontando com Rua Sessenta e Um, com os seguintes azimute plano e distância:293°01'21.97" e 7.59; até o vértice Pt4, de coordenadas N 8801663.35 m e E 749847.82 m; deste, segue confrontando com Lote 52, com os seguintes azimute plano e distância:20°40'8.85" e 25.91; até o vértice Pt0, de coordenadas N 8801687.59 m e E 749856.96 m, encerrando esta descrição. Todas as coordenadas aqui descritas estão georreferenciadas ao Sistema Geodésico Brasileiro, e encontram-se representadas no sistema UTM, referenciadas ao Meridiano Central -45, tendo como DATUM SIRGAS 2000 .Todos os azimutes e distâncias, área e perímetro foram calculados no plano de projeção UTM.</p> <p><b>LOTE 52 (cinquenta e dois) do SETOR 02 (dois) da QUADRA 22 ( vinte e dois), localizado no Bairro Conjunto Habitacional Raul Teixeira Braga, Xique-Xique/BA, com as seguintes descrição, caracterização e confrontações: Inicia-se a descrição deste perímetro no vértice Pt0, de coordenadas N 8801689.35 m e E 749851.60 m, Datum SIRGAS 2000 com Meridiano Central -45, localizado a Rua Sessenta Um, Conjunto Habitacional Raul Teixeira Braga, deste, segue confrontando com Lote 34, com os seguintes azimute plano e distância:108°10'36.07" e 5.64 m; até o vértice Pt1, de coordenadas N 8801687.59 m e E 749856.96 m; deste, segue confrontando com Lote 51, com os seguintes azimute plano e distância:200°40'55.14" e 27.03 m; até o</b></p>	52/2021
52			



PREFEITURA  
**XIQUE-XIQUE**  
TRABALHO SÉRIO, FUTURO CERTO.

SECRETARIA DA  
AÇÃO SOCIAL,  
TRABALHO E RENDA

53	<p><b>PREFEITURA MUNICIPAL DE XIQUE-XIQUE</b> CNPJ Nº 13.880.257/0001-27 EDIFÍCIO JOSÉ PEREGRINO - PRAÇA DOM MÁXIMO, 384 - CENTRO, XIQUE-XIQUE - BA, 47400-000</p>	<p>vértice Pt2, de coordenadas N 8801662.30 m e E 749847.41 m; deste, segue confrontando com Rua Sessenta e Um, com os seguintes azimute plano e distância: 292°14'46.50" e 5.33 m; até o vértice Pt3, de coordenadas N 8801664.32 m e E 749842.47 m; deste, segue confrontando com Lote 53, com os seguintes azimute plano e distância: 20°01'23.84" e 26.64 m; até o vértice Pt0, de coordenadas N 8801689.35 m e E 749851.60 m, encerrando esta descrição. Todas as coordenadas aqui descritas estão georreferenciadas ao Sistema Geodésico Brasileiro, e encontram-se representadas no sistema UTM, referenciadas ao Meridiano Central -45, tendo como DATUM SIRGAS 2000. Todos os azimutes e distâncias, área e perímetro foram calculados no plano de projeção UTM.</p> <p><b>LOTE 53 (cinquenta e dois) do SETOR 02 (dois) da QUADRA 22 (vinte e dois),</b> localizado no Bairro Conjunto Habitacional Raul Teixeira Braga, Xique-Xique/BA, com as seguintes descrição, caracterização e confrontações: Inicia-se a descrição deste perímetro no vértice Pt0, de coordenadas N 8801694.23 m e E 749836.56 m, Datum SIRGAS 2000 com Meridiano Central -45, localizado a Rua Sessenta Um, Conjunto Habitacional Raul Teixeira Braga, deste, segue confrontando com Lote 32, com os seguintes azimute plano e distância: 107°57'22.47" e 7.90; até o vértice Pt1, de coordenadas N 8801691.80 m e E 749844.07 m; deste, segue confrontando com Lote 33, com os seguintes azimute plano e distância: 108°01'8.09" e 7.91; até o vértice Pt2, de coordenadas N 8801689.35</p>	53/2021
----	--	---	---------



PREFEITURA  
**XIQUE-XIQUE**  
TRABALHO SÉRIO, FUTURO CERTO.

SECRETARIA DA  
AÇÃO SOCIAL,  
TRABALHO E RENDA

54	<p><b>PREFEITURA MUNICIPAL DE XIQUE-XIQUE</b> <b>CNPJ Nº 13.880.257/0001-27 EDIFÍCIO JOSÉ</b> <b>PEREGRINO - PRAÇA DOM MÁXIMO, 384 -</b> <b>CENTRO, XIQUE-XIQUE - BA, 47400-000</b></p>	<p>m e E 749851.59 m; deste, segue confrontando com Lote 52, com os seguintes azimute plano e distância:200°02'14.02" e 26.35; até o vértice Pt3, de coordenadas N 8801664.60 m e E 749842.57 m; deste, segue confrontando com Rua Sessenta e Um, com os seguintes azimute plano e distância:290°34'27.27" e 16.05; até o vértice Pt4, de coordenadas N 8801670.24 m e E 749827.54 m; deste, segue confrontando com Lote 54, com os seguintes azimute plano e distância:20°36'43.64" e 25.63; até o vértice Pt0, de coordenadas N 8801694.23 m e E 749836.56 m, encerrando esta descrição. Todas as coordenadas aqui descritas estão georreferenciadas ao Sistema Geodésico Brasileiro, e encontram-se representadas no sistema UTM, referenciadas ao Meridiano Central -45, tendo como DATUM SIRGAS 2000 .Todos os azimutes e distâncias, área e perímetro foram calculados no plano de projeção UTM.</p> <p><b>LOTE 54 (cinquenta e quatro) do SETOR 02 (dois) da QUADRA 22 (vinte e dois)</b>, localizado no Bairro Conjunto Habitacional Raul Teixeira Braga, Xique-Xique/BA, com as seguintes descrição, caracterização e confrontações: Inicia-se a descrição deste perímetro no vértice Pt0, de coordenadas N 8801697.04 m e E 749827.64 m, Datum SIRGAS 2000 com Meridiano Central -45, localizado a Rua Sessenta Um, Conjunto Habitacional Raul Teixeira Braga, deste, segue confrontando com Lote 30, com os seguintes azimute plano e distância:109°58'7.20" e 3.44 m; até o vértice Pt1, de coordenadas N 8801695.87 m e E 749830.87 m; deste, segue confrontando com Lote 31, com os seguintes azimute plano e distância:109°32'40.71" e 5.90 m; até o vértice Pt2, de coordenadas N 8801693.89 m e E 749836.43 m; deste, segue confrontando com Lote 53, com os seguintes azimute plano e</p>	54/2021
----	---	---	---------





PREFEITURA  
**XIQUE-XIQUE**  
TRABALHO SÉRIO, FUTURO CERTO.

SECRETARIA DA  
AÇÃO SOCIAL,  
TRABALHO E RENDA

55	<p><b>PREFEITURA MUNICIPAL DE XIQUE-XIQUE</b> <b>CNPJ Nº 13.880.257/0001-27 EDIFÍCIO JOSÉ</b> <b>PEREGRINO - PRAÇA DOM MÁXIMO, 384 -</b> <b>CENTRO, XIQUE-XIQUE - BA, 47400-000</b></p>	<p>distância:200°37'25.52" e 25.27 m; até o vértice Pt3, de coordenadas N 8801670.24 m e E 749827.53 m; deste, segue confrontando com Rua Sessenta e Um, com os seguintes azimute plano e distância:289°21'25.58" e 8.91 m; até o vértice Pt4, de coordenadas N 8801673.19 m e E 749819.13 m; deste, segue confrontando com Lote 55, com os seguintes azimute plano e distância:19°38'56.84" e 25.32 m; até o vértice Pt0, de coordenadas N 8801697.04 m e E 749827.64 m, encerrando esta descrição. Todas as coordenadas aqui descritas estão georreferenciadas ao Sistema Geodésico Brasileiro, e encontram-se representadas no sistema UTM, referenciadas ao Meridiano Central -45, tendo como DATUM SIRGAS 2000 .Todos os azimutes e distâncias, área e perímetro foram calculados no plano de projeção UTM.</p> <p><b>LOTE 55 (cinquenta e cinco) do SETOR 02 (dois) da QUADRA 22 (vinte e dois),</b> localizado no Bairro Conjunto Habitacional Raul Teixeira Braga, Xique-Xique/BA, com as seguintes descrição, caracterização e confrontações: Inicia-se a descrição deste perímetro no vértice Pt0, de coordenadas N 8801701.91 m e E 749814.43 m, Datum SIRGAS 2000 com Meridiano Central -45, localizado a Rua Sessenta Um, Conjunto Habitacional Raul Teixeira Braga, deste, segue confrontando com Lote 29, com os seguintes azimute plano e distância:110°15'55.99" e 12.80 m; até o vértice Pt1, de coordenadas N 8801697.48 m e E 749826.44 m; deste, segue confrontando com Lote 30, com os seguintes azimute plano e distância:110°04'34.62" e 1.27 m; até o vértice Pt2, de coordenadas N 8801697.04 m e E 749827.64 m; deste, segue confrontando com Lote 54, com os seguintes azimute plano e distância:199°39'3.56" e 25.32 m; até o vértice Pt3, de coordenadas N 8801673.20 m e E 749819.12 m; deste, segue</p>	55/2021
----	---	---	---------



PREFEITURA  
**XIQUE-XIQUE**  
TRABALHO SÉRIO, FUTURO CERTO.

SECRETARIA DA  
AÇÃO SOCIAL,  
TRABALHO E RENDA

56	<p><b>PREFEITURA MUNICIPAL DE XIQUE-XIQUE</b> <b>CNPJ Nº 13.880.257/0001-27 EDIFÍCIO JOSÉ PEREGRINO - PRAÇA DOM MÁXIMO, 384 - CENTRO, XIQUE-XIQUE - BA, 47400-000</b></p>	<p>confrontando com Rua Sessenta e Um, com os seguintes azimute plano e distância:290°14'46.85" e 14.38 m; até o vértice Pt4, de coordenadas N 8801678.17 m e E 749805.63 m; deste, segue confrontando com Lote 56, com os seguintes azimute plano e distância:20°19'48.41" e 25.32 m; até o vértice Pt0, de coordenadas N 8801701.91 m e E 749814.43 m, encerrando esta descrição. Todas as coordenadas aqui descritas estão georreferenciadas ao Sistema Geodésico Brasileiro, e encontram-se representadas no sistema UTM, referenciadas ao Meridiano Central -45, tendo como DATUM SIRGAS 2000 .Todos os azimutes e distâncias, área e perímetro foram calculados no plano de projeção UTM.</p> <p><b>LOTE 56 (cinquenta e seis) do SETOR 02 (dois) da QUADRA 22 ( vinte e dois),</b> localizado no Bairro Conjunto Habitacional Raul Teixeira Braga, Xique-Xique/BA, com as seguintes descrição, caracterização e confrontações: Inicia-se a descrição deste perímetro no vértice Pt0, de coordenadas N 8801704.53 m e E 749808.18 m, Datum SIRGAS 2000 com Meridiano Central -45, localizado a Rua Sessenta Um, Conjunto Habitacional Raul Teixeira Braga, deste, segue confrontando com Lote 28, com os seguintes azimute plano e distância:112°42'14.76" e 6.76 m; até o vértice Pt1, de coordenadas N 8801701.92 m e E 749814.42 m; deste, segue confrontando com Lote 55, com os seguintes azimute plano e distância:200°18'25.64" e 25.32 m; até o vértice Pt2, de coordenadas N 8801678.18 m e E 749805.63 m; deste, segue confrontando com Rua Sessenta e Um, com os seguintes azimute plano e distância:290°19'58.28" e 7.12 m; até o vértice Pt3, de coordenadas N 8801680.65 m e E 749798.95 m; deste, segue confrontando com Lote 57, com os seguintes azimute plano e distância:21°07'33.35" e 25.60 m; até o</p>	56/2021
----	---	---	---------



PREFEITURA  
**XIQUE-XIQUE**  
TRABALHO SÉRIO, FUTURO CERTO.

SECRETARIA DA  
AÇÃO SOCIAL,  
TRABALHO E RENDA

<p>57</p>	<p><b>PREFEITURA MUNICIPAL DE XIQUE-XIQUE CNPJ Nº 13.880.257/0001-27 EDIFÍCIO JOSÉ PEREGRINO - PRAÇA DOM MÁXIMO, 384 - CENTRO, XIQUE-XIQUE - BA, 47400-000</b></p>	<p>vértice Pt0, de coordenadas N 8801704.53 m e E 749808.18 m, encerrando esta descrição. Todas as coordenadas aqui descritas estão georreferenciadas ao Sistema Geodésico Brasileiro, e encontram-se representadas no sistema UTM, referenciadas ao Meridiano Central -45, tendo como DATUM SIRGAS 2000 .Todos os azimutes e distâncias, área e perímetro foram calculados no plano de projeção UTM.</p> <p><b>LOTE 57 (cinquenta e seis) do SETOR 02 (dois) da QUADRA 22 ( vinte e dois),</b> localizado no Bairro Conjunto Habitacional Raul Teixeira Braga, Xique-Xique/BA, com as seguintes descrição, caracterização e confrontações: Inicia-se a descrição deste perímetro no vértice Pt0, de coordenadas N 8801707.96 m e E 749803.96 m, Datum SIRGAS 2000 com Meridiano Central -45, localizado a Rua Sessenta Um, Conjunto Habitacional Raul Teixeira Braga, deste, segue confrontando com Lote 27, com os seguintes azimute plano e distância:108°18'33.62" e 4.82 m; até o vértice Pt1, de coordenadas N 8801706.45 m e E 749808.54 m; deste, segue confrontando com Lote 28, com os seguintes azimute plano e distância:190°46'34.05" e 1.95 m; até o vértice Pt2, de coordenadas N 8801704.54 m e E 749808.17 m; deste, segue confrontando com Lote 56, com os seguintes azimute plano e distância:201°07'36.47" e 24.74 m; até o vértice Pt3, de coordenadas N 8801681.46 m e E 749799.26 m; deste, segue confrontando com Rua Sessenta e Um, com os seguintes azimute plano e distância:293°09'54.96" e 6.53 m; até o vértice Pt4, de coordenadas N 8801684.02 m e E 749793.26 m; deste, segue confrontando com Lote 58, com os seguintes azimute plano e</p>	<p>57/2021</p>
-----------	--	---	----------------



PREFEITURA  
**XIQUE-XIQUE**  
TRABALHO SÉRIO, FUTURO CERTO.

SECRETARIA DA  
AÇÃO SOCIAL,  
TRABALHO E RENDA

58	<p><b>PREFEITURA MUNICIPAL DE XIQUE-XIQUE CNPJ Nº 13.880.257/0001-27 EDIFÍCIO JOSÉ PEREGRINO - PRAÇA DOM MÁXIMO, 384 - CENTRO, XIQUE-XIQUE - BA, 47400-000</b></p>	<p>distância:24°05'38.58" e 26.22 m; até o vértice Pt0, de coordenadas N 8801707.96 m e E 749803.96 m, encerrando esta descrição. Todas as coordenadas aqui descritas estão georreferenciadas ao Sistema Geodésico Brasileiro, e encontram-se representadas no sistema UTM, referenciadas ao Meridiano Central -45, tendo como DATUM SIRGAS 2000 .Todos os azimutes e distâncias, área e perímetro foram calculados no plano de projeção UTM.</p> <p><b>LOTE 58 (cinquenta e oito) do SETOR 02 (dois) da QUADRA 22 ( vinte e dois), localizado no Bairro Conjunto Habitacional Raul Teixeira Braga, Xique-Xique/BA, com as seguintes descrição, caracterização e confrontações: Inicia-se a descrição deste perímetro no vértice Pt0, de coordenadas N 8801709.62 m e E 749798.99 m, Datum SIRGAS 2000 com Meridiano Central -45, localizado a Rua Sessenta Um, Conjunto Habitacional Raul Teixeira Braga, deste, segue confrontando com Lote 26, com os seguintes azimute plano e distância:108°34'38.49" e 1.75 m; até o vértice Pt1, de coordenadas N 8801709.06 m e E 749800.65 m; deste, segue confrontando com Lote 27, com os seguintes azimute plano e distância:108°18'30.91" e 3.49 m; até o vértice Pt2, de coordenadas N 8801707.96 m e E 749803.96 m; deste, segue confrontando com Lote 57, com os seguintes azimute plano e distância:204°06'0.57" e 26.75 m; até o vértice Pt3, de coordenadas N 8801683.54 m e E 749793.04 m; deste, segue confrontando com Rua Sessenta e Um, com os seguintes azimute plano e distância:294°43'36.14" e 5.02 m; até o vértice Pt4, de coordenadas N 8801685.64 m e E 749788.48 m; deste, segue confrontando com Lote 59, com os seguintes azimute plano e distância:23°41'10.51" e 26.18 m; até o vértice Pt0, de coordenadas N 8801709.62 m e E 749798.99 m, encerrando esta</b></p>	58/2021
----	--	--	---------



PREFEITURA  
**XIQUE-XIQUE**  
TRABALHO SÉRIO, FUTURO CERTO.

SECRETARIA DA  
AÇÃO SOCIAL,  
TRABALHO E RENDA

59	<p><b>PREFEITURA MUNICIPAL DE XIQUE-XIQUE CNPJ Nº 13.880.257/0001-27 EDIFÍCIO JOSÉ PEREGRINO - PRAÇA DOM MÁXIMO, 384 - CENTRO, XIQUE-XIQUE - BA, 47400-000</b></p>	<p>descrição. Todas as coordenadas aqui descritas estão georreferenciadas ao Sistema Geodésico Brasileiro, e encontram-se representadas no sistema UTM, referenciadas ao Meridiano Central -45, tendo como DATUM SIRGAS 2000 .Todos os azimutes e distâncias, área e perímetro foram calculados no plano de projeção UTM.</p> <p><b>LOTE 59 (cinquenta e nove) do SETOR 02 (dois) da QUADRA 22 ( vinte e dois)</b> , localizado no Bairro Conjunto Habitacional Raul Teixeira Braga, Xique-Xique/BA, com as seguintes descrição, caracterização e confrontações: Inicia-se a descrição deste perímetro no vértice Pt0, de coordenadas N 8801711.85 m e E 749792.53 m, Datum SIRGAS 2000 com Meridiano Central -45, localizado a Rua Sessenta Um, Conjunto Habitacional Raul Teixeira Braga, deste, segue confrontando com Lote 25 , com os seguintes azimute plano e distância:112°58'0.87" e 0.35; até o vértice Pt1, de coordenadas N 8801711.71 m e E 749792.85 m; deste, segue confrontando com Lote 26, com os seguintes azimute plano e distância:108°48'8.32" e 6.48; até o vértice Pt2, de coordenadas N 8801709.62 m e E 749798.98 m; deste, segue confrontando com Lote 58, com os seguintes azimute plano e distância:203°40'25.44" e 26.01; até o vértice Pt3, de coordenadas N 8801685.80 m e E 749788.54 m; deste, segue confrontando com Rua Sessenta e Um, com os seguintes azimute plano e distância:291°24'27.50" e 7.01; até o vértice Pt4, de coordenadas N 8801688.36 m e E 749782.02 m; deste, segue confrontando com Lote 60, com os seguintes azimute plano e distância:24°06'23.00" e 25.73; até o vértice Pt0, de coordenadas N 8801711.85 m e E 749792.53 m, encerrando esta descrição. Todas as coordenadas aqui descritas estão georreferenciadas ao Sistema Geodésico Brasileiro, e</p>	59/2021
----	--	---	---------



PREFEITURA  
**XIQUE-XIQUE**  
TRABALHO SÉRIO, FUTURO CERTO.

SECRETARIA DA  
AÇÃO SOCIAL,  
TRABALHO E RENDA

60	<p><b>PREFEITURA MUNICIPAL DE XIQUE-XIQUE CNPJ Nº 13.880.257/0001-27 EDIFÍCIO JOSÉ PEREGRINO - PRAÇA DOM MÁXIMO, 384 - CENTRO, XIQUE-XIQUE - BA, 47400-000</b></p>	<p>encontram-se representadas no sistema UTM, referenciadas ao Meridiano Central -45, tendo como DATUM SIRGAS 2000 .Todos os azimutes e distâncias, área e perímetro foram calculados no plano de projeção UTM.</p> <p><b>LOTE 60 (sessenta) do SETOR 02 (dois) da QUADRA 22 ( vinte e dois),</b> localizado no Bairro Conjunto Habitacional Raul Teixeira Braga, Xique-Xique/BA, com as seguintes descrição, caracterização e confrontações: Inicia-se a descrição deste perímetro no vértice Pt0, de coordenadas N 8801714.50 m e E 749786.28 m, Datum SIRGAS 2000 com Meridiano Central -45, localizado a Rua Sessenta Um, Conjunto Habitacional Raul Teixeira Braga, deste, segue confrontando com Lote 25, com os seguintes azimute plano e distância:113°00'48.55" e 6.78; até o vértice Pt1, de coordenadas N 8801711.85 m e E 749792.52 m; deste, segue confrontando com Lote 59, com os seguintes azimute plano e distância:204°06'50.07" e 26.54; até o vértice Pt2, de coordenadas N 8801687.62 m e E 749781.68 m; deste, segue confrontando com Rua Sessenta e Um, com os seguintes azimute plano e distância:290°06'56.79" e 6.77; até o vértice Pt3, de coordenadas N 8801689.95 m e E 749775.32 m; deste, segue confrontando com Lote 61, com os seguintes azimute plano e distância:24°03'57.04" e 26.89; até o vértice Pt0, de coordenadas N 8801714.50 m e E 749786.28 m, encerrando esta descrição. Todas as coordenadas aqui descritas estão georreferenciadas ao Sistema Geodésico Brasileiro, e encontram-se representadas no sistema UTM, referenciadas ao Meridiano Central -45, tendo como DATUM SIRGAS 2000 .Todos os azimutes e distâncias, área e perímetro foram calculados no plano de projeção UTM.</p>	60/2021
----	--	--	---------



PREFEITURA  
**XIQUE-XIQUE**  
TRABALHO SÉRIO, FUTURO CERTO.

SECRETARIA DA  
AÇÃO SOCIAL,  
TRABALHO E RENDA

61	<p><b>PREFEITURA MUNICIPAL DE XIQUE-XIQUE CNPJ Nº 13.880.257/0001-27 EDIFÍCIO JOSÉ PEREGRINO - PRAÇA DOM MÁXIMO, 384 - CENTRO, XIQUE-XIQUE - BA, 47400-000</b></p>	<p><b>LOTE 61 (sessenta e um) do SETOR 02 (dois) da QUADRA 22 ( vinte e dois),</b> localizado no Bairro Conjunto Habitacional Raul Teixeira Braga, Xique-Xique/BA, com as seguintes descrição, caracterização e confrontações: Inicia-se a descrição deste perímetro no vértice Pt0, de coordenadas N 8801719.16 m e E 749774.25 m, Datum SIRGAS 2000 com Meridiano Central -45, localizado a Rua Sessenta Um, Conjunto Habitacional Raul Teixeira Braga, deste, segue confrontando com Lotes 23 e 24, com os seguintes azimute plano e distância:111°09'0.51" e 12.90 m; até o vértice Pt1, de coordenadas N 8801714.50 m e E 749786.28 m; deste, segue confrontando com Lote 60, com os seguintes azimute plano e distância:204°03'29.26" e 26.89 m; até o vértice Pt2, de coordenadas N 8801689.95 m e E 749775.32 m; deste, segue confrontando com Rua Sessenta e Um, com os seguintes azimute plano e distância:290°34'39.44" e 7.38 m; até o vértice Pt3, de coordenadas N 8801692.54 m e E 749768.41 m; deste, segue confrontando com Rua Sessenta e Um, com os seguintes azimute plano e distância:202°13'49.57" e 0.85 m; até o vértice Pt4, de coordenadas N 8801691.76 m e E 749768.09 m; deste, segue confrontando com Rua Sessenta e Um, com os seguintes azimute plano e distância:295°00'44.66" e 6.12 m; até o vértice Pt5, de coordenadas N 8801694.34 m e E 749762.54 m; deste, segue confrontando com Lote 62, com os seguintes azimute plano e distância:25°15'19.03" e 27.43 m; até o vértice Pt0, de coordenadas N 8801719.16 m e E 749774.25 m, encerrando esta descrição. Todas as coordenadas aqui descritas estão georreferenciadas ao Sistema Geodésico Brasileiro, e encontram-se representadas no sistema</p>	61/2021
----	--	--	---------



PREFEITURA  
**XIQUE-XIQUE**  
TRABALHO SÉRIO, FUTURO CERTO.

SECRETARIA DA  
AÇÃO SOCIAL,  
TRABALHO E RENDA

62	<p><b>PREFEITURA MUNICIPAL DE XIQUE-XIQUE CNPJ Nº 13.880.257/0001-27 EDIFÍCIO JOSÉ PEREGRINO - PRAÇA DOM MÁXIMO, 384 - CENTRO, XIQUE-XIQUE - BA, 47400-000</b></p> <p><b>PREFEITURA MUNICIPAL DE XIQUE-XIQUE CNPJ Nº 13.880.257/0001-27 EDIFÍCIO JOSÉ PEREGRINO - PRAÇA DOM MÁXIMO, 384 -</b></p>	<p>UTM, referenciadas ao Meridiano Central -45, tendo como DATUM SIRGAS 2000 .Todos os azimutes e distâncias, área e perímetro foram calculados no plano de projeção UTM.</p> <p><b>LOTE 62 (sessenta e dois) do SETOR 02 (dois) da QUADRA 22 ( vinte e dois),</b> localizado no Bairro Conjunto Habitacional Raul Teixeira Braga, Xique-Xique/BA, com as seguintes descrição, caracterização e confrontações: Inicia-se a descrição deste perímetro no vértice Pt0, de coordenadas N 8801728.06 m e E 749751.39 m, Datum SIRGAS 2000 com Meridiano Central -45, localizado a Rua Sessenta Um, Conjunto Habitacional Raul Teixeira Braga, deste, segue confrontando com Lotes 19 e 20, com os seguintes azimute plano e distância:111°12'25.43" e 11.32 m; até o vértice Pt1, de coordenadas N 8801723.96 m e E 749761.95 m; deste, segue confrontando com Lote 21, com os seguintes azimute plano e distância:111°13'47.50" e 4.41 m; até o vértice Pt2, de coordenadas N 8801722.37 m e E 749766.05 m; deste, segue confrontando com Lote 22, com os seguintes azimute plano e distância:111°56'35.10" e 4.40 m; até o vértice Pt3, de coordenadas N 8801720.72 m e E 749770.13 m; deste, segue confrontando com Lote23, com os seguintes azimute plano e distância:110°48'57.48" e 4.39 m; até o vértice Pt4, de coordenadas N 8801719.16 m e E 749774.24 m; deste, segue confrontando com Lote 61, com os seguintes azimute plano e distância:205°14'59.03" e 27.32 m; até o vértice Pt5, de coordenadas N 8801694.46 m e E 749762.59 m; deste, segue confrontando com Rua sessenta e Um, com os seguintes azimute plano e distância:290°57'16.84" e 22.35 m; até o vértice Pt6, de coordenadas N 8801702.45 m e E 749741.72 m; deste, segue confrontando com Lote 63, com os seguintes azimute plano e distância:20°41'37.78" e 27.38 m; até o vértice Pt0, de coordenadas N 8801728.06 m e E 749751.39 m, encerrando esta descrição. Todas as coordenadas aqui descritas estão georreferenciadas ao Sistema Geodésico Brasileiro, e encontram-se representadas no sistema UTM, referenciadas ao Meridiano Central -45, tendo como DATUM SIRGAS 2000 .Todos os azimutes e distâncias, área e perímetro foram calculados no plano de projeção UTM.</p>	62/2021
----	---	--	---------







PREFEITURA  
**XIQUE-XIQUE**  
TRABALHO SÉRIO, FUTURO CERTO.

SECRETARIA DA  
AÇÃO SOCIAL,  
TRABALHO E RENDA

64	<p><b>PREFEITURA MUNICIPAL DE XIQUE-XIQUE</b> CNPJ Nº 13.880.257/0001-27 EDIFÍCIO JOSÉ PEREGRINO - PRAÇA DOM MÁXIMO, 384 - CENTRO, XIQUE-XIQUE - BA, 47400-000</p>	<p><b>LOTE 64 (sessenta e quatro) do SETOR 02 (dois) da QUADRA 22 (vinte e dois)</b>, localizado no Bairro Conjunto Habitacional Raul Teixeira Braga, Xique-Xique/BA, com as seguintes descrição, caracterização e confrontações: Inicia-se a descrição deste perímetro no vértice Pt0, de coordenadas N 8801732.79 m e E 749739.77 m, Datum SIRGAS 2000 com Meridiano Central -45, localizado a Rua Sessenta Um, Conjunto Habitacional Raul Teixeira Braga, deste, segue confrontando com Lote 16, com os seguintes azimute plano e distância:113°48'49.53" e 2.45; até o vértice Pt1, de coordenadas N 8801731.80 m e E 749742.02 m; deste, segue confrontando com Lote 17, com os seguintes azimute plano e distância:113°37'2.20" e 3.80; até o vértice Pt2, de coordenadas N 8801730.27 m e E 749745.50 m; deste, segue confrontando com Lote 63, com os seguintes azimute plano e distância:199°03'33.65" e 27.23; até o vértice Pt3, de coordenadas N 8801704.53 m e E 749736.60 m; deste, segue confrontando com Rua Sessenta e Um, com os seguintes azimute plano e distância:290°26'57.90" e 5.18; até o vértice Pt4, de coordenadas N 8801706.34 m e E 749731.75 m; deste, segue confrontando com Lote 65, com os seguintes azimute plano e distância:16°52'21.69" e 27.63; até o vértice Pt0, de coordenadas N 8801732.79 m e E 749739.77 m, encerrando esta descrição. Todas as coordenadas aqui descritas estão georreferenciadas ao Sistema Geodésico Brasileiro, e encontram-se representadas no sistema UTM, referenciadas ao Meridiano Central -45, tendo como DATUM SIRGAS 2000 .Todos os azimutes e distâncias, área e perímetro foram calculados no plano de projeção UTM.</p>	64/2021
----	--	---	---------





PREFEITURA  
**XIQUE-XIQUE**  
TRABALHO SÉRIO, FUTURO CERTO.

SECRETARIA DA  
AÇÃO SOCIAL,  
TRABALHO E RENDA

66	<p><b>PREFEITURA MUNICIPAL DE XIQUE-XIQUE</b> CNPJ Nº 13.880.257/0001-27 EDIFÍCIO JOSÉ PEREGRINO - PRAÇA DOM MÁXIMO, 384 - CENTRO, XIQUE-XIQUE - BA, 47400-000</p>	<p>Raul Teixeira Braga, Xique-Xique/BA, com as seguintes descrição, caracterização e confrontações: Inicia-se a descrição deste perímetro no vértice Pt0, de coordenadas N 8801737.82 m e E 749726.33 m, Datum SIRGAS 2000 com Meridiano Central -45, localizado a Rua Sessenta Um, Conjunto Habitacional Raul Teixeira Braga, deste, segue confrontando com Lote 14, com os seguintes azimute plano e distância: 103°29'28,80" e 6,27; até o vértice Pt1, de coordenadas N 8801736.35 m e E 749732.42 m; deste, segue confrontando com Lote 15, com os seguintes azimute plano e distância: 192°39'9,70" e 1,25; até o vértice Pt2, de coordenadas N 8801735.14 m e E 749732.15 m; deste, segue confrontando com Lote 65, com os seguintes azimute plano e distância: 195°48'42,21" e 7,07; até o vértice Pt3, de coordenadas N 8801728.34 m e E 749730.23 m; deste, segue confrontando com Lote 65, com os seguintes azimute plano e distância: 196°19'49,29" e 20,06; até o vértice Pt4, de coordenadas N 8801709.08 m e E 749724.58 m; deste, segue confrontando com Rua Sessenta e Um, com os seguintes azimute plano e distância: 289°27'20,55" e 6,12; até o vértice Pt5, de coordenadas N 8801711.12 m e E 749718.81 m; deste, segue confrontando com Lote 67, com os seguintes azimute plano e distância: 16°23'42,29" e 18,62; até o vértice Pt6, de coordenadas N 8801728.99 m e E 749724.07 m; deste, segue confrontando com Lote 67, com os seguintes azimute plano e distância: 14°20'10,24" e 9,11; até o vértice Pt0, de coordenadas N 8801737.82 m e E 749726.33 m, encerrando esta descrição. Todas as coordenadas aqui descritas estão georreferenciadas ao Sistema Geodésico Brasileiro, e encontram-se representadas no sistema UTM, referenciadas ao Meridiano Central -45, tendo como DATUM SIRGAS 2000. Todos os azimutes e distâncias, área e perímetro foram calculados no plano de projeção UTM.</p> <p><b>LOTE 67 (sessenta e sete) do SETOR 02 (dois) da QUADRA 22 (vinte e dois), localizado no Bairro Conjunto Habitacional Raul Teixeira Braga, Xique-Xique/BA, com as seguintes descrição, caracterização e</b></p>	67/2021
----	--	--	---------



PREFEITURA  
**XIQUE-XIQUE**  
TRABALHO SÉRIO, FUTURO CERTO.

SECRETARIA DA  
AÇÃO SOCIAL,  
TRABALHO E RENDA

67	<p><b>ARIONILDA ALVES DOS SANTOS</b>, brasileira, solteira, maior, do lar, RG nº 52.069.247-0 SSP/SP, CPF/MF nº 234.848.558-35; Filiação: Nome da Mãe: Durvalina Pereira dos Santos Nome do Pai: Francisco Alves dos Santos. Endereço: residente e domiciliada na Rua 61, nº400, Bairro Conjunto Habitacional Raul Teixeira Braga, Xique-Xique Bahia /BA.</p>	<p>confrontações: Inicia-se a descrição deste perímetro no vértice Pt0, de coordenadas N 8801739.38 m e E 749721.14 m, Datum SIRGAS 2000 com Meridiano Central -45, localizado a Rua Sessenta Um, Conjunto Habitacional Raul Teixeira Braga, deste, segue confrontando com Lote 13, com os seguintes azimute plano e distância:107°25'31.59" e 3.85; até o vértice Pt1, de coordenadas N 8801738.22 m e E 749724.81 m; deste, segue confrontando com Lote 14, com os seguintes azimute plano e distância:105°00'42.54" e 1.57; até o vértice Pt2, de coordenadas N 8801737.82 m e E 749726.32 m; deste, segue confrontando com Lote 66, com os seguintes azimute plano e distância:194°51'1.32" e 10.11; até o vértice Pt3, de coordenadas N 8801728.05 m e E 749723.73 m; deste, segue confrontando com Lote 66, com os seguintes azimute plano e distância:196°13'19.12" e 17.51; até o vértice Pt4, de coordenadas N 8801711.23 m e E 749718.84 m; deste, segue confrontando com Rua Sessenta e Um, com os seguintes azimute plano e distância:291°48'13.86" e 6.62; até o vértice Pt5, de coordenadas N 8801713.69 m e E 749712.70 m; deste, segue confrontando com Lote 68, com os seguintes azimute plano e distância:22°15'26.89" e 13.69; até o vértice Pt6, de coordenadas N 8801726.36 m e E 749717.88 m; deste, segue confrontando com Lote 68, com os seguintes azimute plano e distância:14°03'18.18" e 13.42; até o vértice Pt0, de coordenadas N 8801739.38 m e E 749721.14 m, encerrando esta descrição. Todas as coordenadas aqui descritas estão georreferenciadas ao Sistema Geodésico Brasileiro, e encontram-se representadas no sistema UTM, referenciadas ao Meridiano Central -45, tendo como DATUM SIRGAS 2000 .Todos os azimutes e distâncias, área e perímetro foram calculados no plano de projeção UTM.</p> <p><b>LOTE 68 (sessenta e oito) do SETOR 02 (dois) da QUADRA 22 ( vinte e dois)</b>, localizado no Bairro Conjunto Habitacional Raul Teixeira Braga, Xique-Xique/BA, com as seguintes descrição, caracterização e confrontações: Inicia-se a</p>	68/2021
----	---	---	---------



PREFEITURA  
**XIQUE-XIQUE**  
TRABALHO SÉRIO, FUTURO CERTO.

SECRETARIA DA  
AÇÃO SOCIAL,  
TRABALHO E RENDA

68	<p><b>PREFEITURA MUNICIPAL DE XIQUE-XIQUE CNPJ Nº 13.880.257/0001-27 EDIFÍCIO JOSÉ PEREGRINO - PRAÇA DOM MÁXIMO, 384 - CENTRO, XIQUE-XIQUE - BA, 47400-000</b></p>	<p>descrição deste perímetro no vértice Pt0, de coordenadas N 8801741.26 m e E 749715.11 m, Datum SIRGAS 2000 com Meridiano Central -45, localizado a Rua Sessenta Um, Conjunto Habitacional Raul Teixeira Braga, deste, segue confrontando com Lote 13, com os seguintes azimute plano e distância:107°22'27.92" e 6.31; até o vértice Pt1, de coordenadas N 8801739.38 m e E 749721.13 m; deste, segue confrontando com Lote 67, com os seguintes azimute plano e distância:194°15'31.35" e 13.27; até o vértice Pt2, de coordenadas N 8801726.52 m e E 749717.86 m; deste, segue confrontando com Lote 67, com os seguintes azimute plano e distância:201°56'46.07" e 13.42; até o vértice Pt3, de coordenadas N 8801714.07 m e E 749712.85 m; deste, segue confrontando com Rua Sessenta e Um, com os seguintes azimute plano e distância:291°14'24.87" e 6.82; até o vértice Pt4, de coordenadas N 8801716.54 m e E 749706.49 m; deste, segue confrontando com Lote 69, com os seguintes azimute plano e distância:19°12'50.04" e 26.18; até o vértice Pt0, de coordenadas N 8801741.26 m e E 749715.11 m, encerrando esta descrição. Todas as coordenadas aqui descritas estão georreferenciadas ao Sistema Geodésico Brasileiro, e encontram-se representadas no sistema UTM, referenciadas ao Meridiano Central -45, tendo como DATUM SIRGAS 2000 .Todos os azimutes e distâncias, área e perímetro foram calculados no plano de projeção UTM.</p> <p><b>LOTE 69 (sessenta e nove) do SETOR 02 (dois) da QUADRA 22 ( vinte e dois), localizado no Bairro Conjunto Habitacional Raul Teixeira Braga, Xique-Xique/BA, com as seguintes descrição, caracterização e confrontações: Inicia-se a descrição deste perímetro no vértice Pt0, de coordenadas N 8801744.70 m e E 749704.20 m, Datum SIRGAS 2000 com</b></p>	69/2021
----	--	--	---------



PREFEITURA  
**XIQUE-XIQUE**  
TRABALHO SÉRIO, FUTURO CERTO.

SECRETARIA DA  
AÇÃO SOCIAL,  
TRABALHO E RENDA

<p>69</p>	<p><b>PREFEITURA MUNICIPAL DE XIQUE-XIQUE CNPJ Nº 13.880.257/0001-27 EDIFÍCIO JOSÉ PEREGRINO - PRAÇA DOM MÁXIMO, 384 - CENTRO, XIQUE-XIQUE - BA, 47400-000</b></p>	<p>Meridiano Central -45, localizado a Rua Sessenta Um, Conjunto Habitacional Raul Teixeira Braga, deste, segue confrontando com Lote 11, com os seguintes azimute plano e distância:107°35'45.45" e 1.86; até o vértice Pt1, de coordenadas N 8801744.14 m e E 749705.98 m; deste, segue confrontando com Lote 12, com os seguintes azimute plano e distância:107°29'11.07" e 9.57; até o vértice Pt2, de coordenadas N 8801741.27 m e E 749715.10 m; deste, segue confrontando com Lote 68, com os seguintes azimute plano e distância:199°12'40.83" e 26.18; até o vértice Pt3, de coordenadas N 8801716.54 m e E 749706.49 m; deste, segue confrontando com Rua Sessenta e Um, com os seguintes azimute plano e distância:291°33'22.83" e 11.76; até o vértice Pt4, de coordenadas N 8801720.87 m e E 749695.55 m; deste, segue confrontando com Lote 70, com os seguintes azimute plano e distância:19°57'8.64" e 25.36; até o vértice Pt0, de coordenadas N 8801744.70 m e E 749704.20 m, encerrando esta descrição. Todas as coordenadas aqui descritas estão georreferenciadas ao Sistema Geodésico Brasileiro, e encontram-se representadas no sistema UTM, referenciadas ao Meridiano Central -45, tendo como DATUM SIRGAS 2000 .Todos os azimutes e distâncias, área e perímetro foram calculados no plano de projeção UTM.</p> <p><b>LOTE 70 (setenta) do SETOR 02 (dois) da QUADRA 22 ( vinte e dois), localizado no Bairro Conjunto Habitacional Raul Teixeira Braga, Xique-Xique/BA, com as seguintes descrição, caracterização e confrontações: Inicia-se a descrição deste perímetro no vértice Pt0, de coordenadas N 8801748.44 m e E 749692.98 m, Datum SIRGAS 2000 com Meridiano Central -45, localizado a Rua Sessenta Um, Conjunto Habitacional Raul Teixeira Braga, deste, segue confrontando</b></p>	<p>70/2021</p>
-----------	--	--	----------------



PREFEITURA  
**XIQUE-XIQUE**  
TRABALHO SÉRIO, FUTURO CERTO.

SECRETARIA DA  
AÇÃO SOCIAL,  
TRABALHO E RENDA

70	<p><b>PREFEITURA MUNICIPAL DE XIQUE-XIQUE</b> <b>CNPJ Nº 13.880.257/0001-27 EDIFÍCIO JOSÉ</b> <b>PEREGRINO - PRAÇA DOM MÁXIMO, 384 -</b> <b>CENTRO, XIQUE-XIQUE - BA, 47400-000</b></p>	<p>com Lote 10, com os seguintes azimute plano e distância:109°02'51.98" e 5.65; até o vértice Pt1, de coordenadas N 8801746.60 m e E 749698.32 m; deste, segue confrontando com Lote 11, com os seguintes azimute plano e distância:107°49'16.29" e 6.18; até o vértice Pt2, de coordenadas N 8801744.71 m e E 749704.20 m; deste, segue confrontando com Lote 69, com os seguintes azimute plano e distância:199°57'43.66" e 25.36; até o vértice Pt3, de coordenadas N 8801720.87 m e E 749695.54 m; deste, segue confrontando com Rua Sessenta e Um, com os seguintes azimute plano e distância:292°36'42.08" e 10.90; até o vértice Pt4, de coordenadas N 8801725.06 m e E 749685.48 m; deste, segue confrontando com Lote 71, com os seguintes azimute plano e distância:17°47'42.73" e 24.55; até o vértice Pt0, de coordenadas N 8801748.44 m e E 749692.98 m, encerrando esta descrição. Todas as coordenadas aqui descritas estão georreferenciadas ao Sistema Geodésico Brasileiro, e encontram-se representadas no sistema UTM, referenciadas ao Meridiano Central -45, tendo como DATUM SIRGAS 2000 .Todos os azimutes e distâncias, área e perímetro foram calculados no plano de projeção UTM.</p> <p><b>LOTE 71 (setenta e um) do SETOR 02 (dois) da QUADRA 22 ( vinte e dois),</b> localizado no Bairro Conjunto Habitacional Raul Teixeira Braga, Xique-Xique/BA, com as seguintes descrição, caracterização e confrontações: Inicia-se a descrição deste perímetro no vértice Pt0, de coordenadas N 8801751.50 m e E 749683.81 m, Datum SIRGAS 2000 com Meridiano Central -45, localizado a Rua Sessenta Um, Conjunto Habitacional Raul Teixeira Braga, deste, segue confrontando com Lote 09, com os seguintes azimute plano e distância:108°16'36.45" e 7.69; até o vértice Pt1, de coordenadas N</p>	71/2021
----	---	--	---------





PREFEITURA  
**XIQUE-XIQUE**  
TRABALHO SÉRIO, FUTURO CERTO.

SECRETARIA DA  
AÇÃO SOCIAL,  
TRABALHO E RENDA

71	<p><b>EULINA DA SILVA CUNHA</b>, brasileira, viúva, maior, lavradora, RG nº 09.418.079-24 SSP/BA, CPF/MF nº 040.564.435-30; Filiação: Nome da Mãe: Delfina Rodrigues da Silva Nome do Pai: Pedro Marçal da Silva. Endereço: residente e domiciliada na Rua 61, nº67, Bairro Conjunto Habitacional Raul Teixeira Braga, Xique-Xique Bahia /BA.</p>	<p>8801749.09 m e E 749691.11 m; deste, segue confrontando com Lote 10, com os seguintes azimute plano e distância:109°06'2.90" e 1.97; até o vértice Pt2, de coordenadas N 8801748.44 m e E 749692.97 m; deste, segue confrontando com Lote 70, com os seguintes azimute plano e distância:197°47'27.69" e 24.55; até o vértice Pt3, de coordenadas N 8801725.07 m e E 749685.47 m; deste, segue confrontando com Rua Sessenta e Um, com os seguintes azimute plano e distância:293°20'50.46" e 9.36; até o vértice Pt4, de coordenadas N 8801728.77 m e E 749676.88 m; deste, segue confrontando com Lote 72, com os seguintes azimute plano e distância:16°57'28.58" e 23.76; até o vértice Pt0, de coordenadas N 8801751.50 m e E 749683.81 m, encerrando esta descrição. Todas as coordenadas aqui descritas estão georreferenciadas ao Sistema Geodésico Brasileiro, e encontram-se representadas no sistema UTM, referenciadas ao Meridiano Central -45, tendo como DATUM SIRGAS 2000 .Todos os azimutes e distâncias, área e perímetro foram calculados no plano de projeção UTM.</p> <p><b>LOTE 72 (setenta e dois) do SETOR 02 (dois) da QUADRA 22 ( vinte e dois),</b> localizado no Bairro Conjunto Habitacional Raul Teixeira Braga, Xique-Xique/BA, com as seguintes descrição, caracterização e confrontações: Inicia-se a descrição deste perímetro no vértice Pt0, de coordenadas N 8801753.43 m e E 749677.44 m, Datum SIRGAS 2000 com Meridiano Central -45, localizado a Rua Sessenta Um, Conjunto Habitacional Raul Teixeira Braga, deste, segue confrontando com Lote 08 , com os seguintes azimute plano e distância:106°54'57.10" e 6.65; até o vértice Pt1, de coordenadas N 8801751.50 m e E 749683.81 m; deste, segue confrontando com Lote 71, com os seguintes azimute plano e distância:196°58'16.10" e 23.58; até o vértice Pt2, de coordenadas N 8801728.94 m e E</p>	72/2021
----	---	---	---------



PREFEITURA  
**XIQUE-XIQUE**  
TRABALHO SÉRIO, FUTURO CERTO.

SECRETARIA DA  
AÇÃO SOCIAL,  
TRABALHO E RENDA

72	<p><b>PREFEITURA MUNICIPAL DE XIQUE-XIQUE</b> <b>CNPJ Nº 13.880.257/0001-27 EDIFÍCIO JOSÉ</b> <b>PEREGRINO - PRAÇA DOM MÁXIMO, 384 -</b> <b>CENTRO, XIQUE-XIQUE - BA, 47400-000</b></p>	<p>749676.93 m; deste, segue confrontando com Rua Sessenta e Um, com os seguintes azimute plano e distância:287°27'1.01" e 5.00; até o vértice Pt3, de coordenadas N 8801730.44 m e E 749672.16 m; deste, segue confrontando com Rua Sessenta e Um, com os seguintes azimute plano e distância:333°51'53.53" e 0.65; até o vértice Pt4, de coordenadas N 8801731.03 m e E 749671.87 m; deste, segue confrontando com Rua Sessenta e Um, com os seguintes azimute plano e distância:291°40'49.21" e 0.94; até o vértice Pt5, de coordenadas N 8801731.38 m e E 749670.99 m; deste, segue confrontando com Rua Sessenta e Um, com os seguintes azimute plano e distância:270°44'40.26" e 0.50; até o vértice Pt6, de coordenadas N 8801731.39 m e E 749670.49 m; deste, segue confrontando com Lote 74, com os seguintes azimute plano e distância:17°29'46.57" e 23.12; até o vértice Pt0, de coordenadas N 8801753.43 m e E 749677.44 m, encerrando esta descrição. Todas as coordenadas aqui descritas estão georreferenciadas ao Sistema Geodésico Brasileiro,e encontram-se representadas no sistema UTM, referenciadas ao Meridiano Central -45, tendo como DATUM SIRGAS 2000 .Todos os azimutes e distâncias, área e perímetro foram calculados no plano de projeção UTM.</p> <p><b>LOTE 74 (setenta e quatro) do SETOR 02 (dois) da QUADRA 22 ( vinte e dois),</b> localizado no Bairro Conjunto Habitacional Raul Teixeira Braga, Xique-Xique/BA, com as seguintes descrição, caracterização e confrontações: Inicia-se a descrição deste perímetro no vértice Pt0, de coordenadas N 8801757.62 m e E 749665.37 m, Datum SIRGAS 2000 com Meridiano Central -45, localizado a Rua Sessenta Um, Conjunto Habitacional Raul Teixeira Braga, deste, segue confrontando com Lote 06, com os seguintes azimute plano e distância:108°31'32.20" e 4.40; até o vértice Pt1, de coordenadas N 8801756.22 m e E 749669.54 m; deste, segue confrontando com Lote 07, com os seguintes azimute plano e distância:109°25'11.91" e 8.37; até o</p>	74/2021
----	---	---	---------



PREFEITURA  
**XIQUE-XIQUE**  
TRABALHO SÉRIO, FUTURO CERTO.

SECRETARIA DA  
AÇÃO SOCIAL,  
TRABALHO E RENDA

74	<p><b>PREFEITURA MUNICIPAL DE XIQUE-XIQUE CNPJ Nº 13.880.257/0001-27 EDIFÍCIO JOSÉ PEREGRINO - PRAÇA DOM MÁXIMO, 384 - CENTRO, XIQUE-XIQUE - BA, 47400-000</b></p>	<p>vértice Pt2, de coordenadas N 8801753.44 m e E 749677.43 m; deste, segue confrontando com Lote 72, com os seguintes azimute plano e distância: 197°28'26.33" e 23.60; até o vértice Pt3, de coordenadas N 8801730.93 m e E 749670.34 m; deste, segue confrontando com Rua Sessenta e Um, com os seguintes azimute plano e distância: 289°47'4.88" e 13.33; até o vértice Pt4, de coordenadas N 8801735.44 m e E 749657.80 m; deste, segue confrontando com Lote 75, com os seguintes azimute plano e distância: 18°50'9.52" e 23.43; até o vértice Pt0, de coordenadas N 8801757.62 m e E 749665.37 m, encerrando esta descrição. Todas as coordenadas aqui descritas estão georreferenciadas ao Sistema Geodésico Brasileiro, e encontram-se representadas no sistema UTM, referenciadas ao Meridiano Central -45, tendo como DATUM SIRGAS 2000. Todos os azimutes e distâncias, área e perímetro foram calculados no plano de projeção UTM.</p> <p><b>LOTE 75 (setenta e cinco) do SETOR 02 (dois) da QUADRA 22 (vinte e dois), localizado no Bairro Conjunto Habitacional Raul Teixeira Braga, Xique-Xique/BA, com as seguintes descrição, caracterização e confrontações: Inicia-se a descrição deste perímetro no vértice Pt0, de coordenadas N 8801759.96 m e E 749657.97 m, Datum SIRGAS 2000 com Meridiano Central -45, localizado a Rua Sessenta Um, Conjunto Habitacional Raul Teixeira Braga, deste, segue confrontando com Lote 05, com os seguintes azimute plano e distância: 106°28'55.56" e 3.71; até o vértice Pt1, de coordenadas N 8801758.91 m e E 749661.53 m; deste, segue confrontando com Lote 06, com os seguintes azimute plano e distância: 108°37'49.03" e 4.05; até o vértice Pt2, de coordenadas N 8801757.62 m e E 749665.36 m; deste, segue confrontando com Lote 74, com os</b></p>	75/2021
----	--	---	---------



PREFEITURA  
**XIQUE-XIQUE**  
TRABALHO SÉRIO, FUTURO CERTO.

SECRETARIA DA  
AÇÃO SOCIAL,  
TRABALHO E RENDA

75	<p><b>LEANDRO PARANHOS PEREIRA</b>, brasileiro, solteiro, maior, lavrador, RG nº 14.654.080-88 SSP/BA, CPF/MF nº 043.048.395-35; Filiação: Nome da Mãe: Clemencia Paranhos Pereira Nome do Pai: Henrique Pereira de Santana. Endereço: residente e domiciliado na Rua 61, nº227, Bairro Conjunto Habitacional Raul Teixeira Braga, Xique-Xique Bahia /BA.</p>	<p>seguintes azimute plano e distância:198°49'44.02" e 23.43; até o vértice Pt3, de coordenadas N 8801735.44 m e E 749657.80 m; deste, segue confrontando com Rua Sessenta e Um, com os seguintes azimute plano e distância:291°07'57.51" e 7.92; até o vértice Pt4, de coordenadas N 8801738.30 m e E 749650.41 m; deste, segue confrontando com Lote 76, com os seguintes azimute plano e distância:19°14'5.28" e 22.95; até o vértice Pt0, de coordenadas N 8801759.96 m e E 749657.97 m, encerrando esta descrição. Todas as coordenadas aqui descritas estão georreferenciadas ao Sistema Geodésico Brasileiro, e encontram-se representadas no sistema UTM, referenciadas ao Meridiano Central -45, tendo como DATUM SIRGAS 2000 .Todos os azimutes e distâncias, área e perímetro foram calculados no plano de projeção UTM.</p> <p><b>LOTE 76 (setenta e seis) do SETOR 02 (dois) da QUADRA 22 ( vinte e dois)</b>, localizado no Bairro Conjunto Habitacional Raul Teixeira Braga, Xique-Xique/BA, com as seguintes descrição, caracterização e confrontações: Inicia-se a descrição deste perímetro no vértice Pt0, de coordenadas N 8801762.02 m e E 749651.48 m, Datum SIRGAS 2000 com Meridiano Central -45, localizado a Rua Sessenta Um, Conjunto Habitacional Raul Teixeira Braga, deste, segue confrontando com Lote 04, com os seguintes azimute plano e distância:107°58'57.86" e 4.75; até o vértice Pt1, de coordenadas N 8801760.56 m e E 749656.01 m; deste, segue confrontando com Lote 05, com os seguintes azimute plano e distância:106°43'32.96" e 2.04; até o vértice Pt2, de coordenadas N 8801759.97 m e E 749657.96 m; deste, segue confrontando com Lote 75, com os seguintes azimute plano e distância:199°13'2.10" e 23.13; até o vértice Pt3, de coordenadas N 8801738.13</p>	76/2021
----	---	---	---------



PREFEITURA  
**XIQUE-XIQUE**  
TRABALHO SÉRIO, FUTURO CERTO.

SECRETARIA DA  
AÇÃO SOCIAL,  
TRABALHO E RENDA

76	<p><b>PREFEITURA MUNICIPAL DE XIQUE-XIQUE CNPJ Nº 13.880.257/0001-27 EDIFÍCIO JOSÉ PEREGRINO - PRAÇA DOM MÁXIMO, 384 - CENTRO, XIQUE-XIQUE - BA, 47400-000</b></p>	<p>m e E 749650.35 m; deste, segue confrontando com Rua Sessenta e Um, com os seguintes azimute plano e distância: 289°45'35.94" e 6.76; até o vértice Pt4, de coordenadas N 8801740.42 m e E 749643.98 m; deste, segue confrontando com Lote 77, com os seguintes azimute plano e distância: 19°08'49.83" e 22.87; até o vértice Pt0, de coordenadas N 8801762.02 m e E 749651.48 m, encerrando esta descrição. Todas as coordenadas aqui descritas estão georreferenciadas ao Sistema Geodésico Brasileiro, e encontram-se representadas no sistema UTM, referenciadas ao Meridiano Central -45, tendo como DATUM SIRGAS 2000. Todos os azimutes e distâncias, área e perímetro foram calculados no plano de projeção UTM.</p> <p><b>LOTE 77 (setenta e sete) do SETOR 02 (dois) da QUADRA 22 (vinte e dois), localizado no Bairro Conjunto Habitacional Raul Teixeira Braga, Xique-Xique/BA, com as seguintes descrição, caracterização e confrontações: Inicia-se a descrição deste perímetro no vértice Pt0, de coordenadas N 8801765.61 m e E 749644.01 m, Datum SIRGAS 2000 com Meridiano Central -45, localizado a Rua Sessenta e Um; deste, segue confrontando com Lote 03, com os seguintes azimute plano e distância: 110°29'2.78" e 5.26; até o vértice Pt1, de coordenadas N 8801763.76 m e E 749648.94 m; deste, segue confrontando com Lote 04, com os seguintes azimute plano e distância: 197°07'10.14" e 0.50; até o vértice Pt2, de coordenadas N 8801763.29 m e E 749648.79 m; deste, segue confrontando com Lote 04, com os seguintes azimute plano e distância: 115°14'9.43" e 2.97; até o vértice Pt3, de coordenadas N 8801762.02 m e E 749651.48 m; deste,</b></p>	77/2021
----	--	---	---------



PREFEITURA  
**XIQUE-XIQUE**  
TRABALHO SÉRIO, FUTURO CERTO.

SECRETARIA DA  
**AÇÃO SOCIAL,  
TRABALHO E RENDA**

77	<p><b>PREFEITURA MUNICIPAL DE XIQUE-XIQUE CNPJ Nº 13.880.257/0001-27 EDIFÍCIO JOSÉ PEREGRINO - PRAÇA DOM MÁXIMO, 384 - CENTRO, XIQUE-XIQUE - BA, 47400-000</b></p>	<p>segue confrontando com Lote 76, com os seguintes azimute plano e distância:199°08'9.74" e 22.87; até o vértice Pt4, de coordenadas N 8801740.42 m e E 749643.98 m; deste, segue confrontando com Rua Sessenta e Um, com os seguintes azimute plano e distância:290°40'23.05" e 8.25; até o vértice Pt5, de coordenadas N 8801743.33 m e E 749636.26 m; deste, segue confrontando com Lote 78, com os seguintes azimute plano e distância:19°10'1.11" e 23.58; até o vértice Pt0, de coordenadas N 8801765.61 m e E 749644.01 m, encerrando esta descrição. Todas as coordenadas aqui descritas estão georreferenciadas ao Sistema Geodésico Brasileiro e encontram-se representadas no sistema UTM, referenciadas ao Meridiano Central -45, tendo como DATUM SIRGAS 2000 .Todos os azimutes e distâncias, área e perímetro foram calculados no plano de projeção UTM.</p> <p><b>LOTE 78 (setenta e oito) do SETOR 02 (dois) da QUADRA 22 ( vinte e dois),</b> localizado no Bairro Conjunto Habitacional Raul Teixeira Braga, Xique-Xique/BA, com as seguintes descrição, caracterização e confrontações: Inicia-se a descrição deste perímetro no vértice Pt0, de coordenadas N 8801825.15 m e E 749785.22 m, Datum SIRGAS 2000 com Meridiano Central -45, localizado a Rua Cinquenta e Nove, Bairro Conjunto Habitacional Raul Teixeira Braga, deste, segue confrontando com Lote 21, com os seguintes azimute plano e distância:115°21'20.01" e 1.31 m; até o vértice Pt1, de coordenadas N 8801824.58 m e E 749786.41 m; deste, segue confrontando com Lote 22, com os seguintes azimute plano e distância:112°01'57.06" e 4.23 m; até o vértice Pt2, de coordenadas N 8801823.00 m e E 749790.34 m; deste, segue confrontando com Lote 77, com os seguintes azimute plano e distância:203°50'29.36" e 19.59 m; até o vértice Pt3, de coordenadas N 8801805.08 m e E 749782.42 m; deste, segue confrontando com Rua Cainquenta e Nove, com os seguintes azimute plano e</p>	78/2021
----	--	--	---------



PREFEITURA  
**XIQUE-XIQUE**  
TRABALHO SÉRIO, FUTURO CERTO.

SECRETARIA DA  
AÇÃO SOCIAL,  
TRABALHO E RENDA

78	<p><b>PREFEITURA MUNICIPAL DE XIQUE-XIQUE CNPJ Nº 13.880.257/0001-27 EDIFÍCIO JOSÉ PEREGRINO - PRAÇA DOM MÁXIMO, 384 - CENTRO, XIQUE-XIQUE - BA, 47400-000</b></p>	<p>distância:288°05'42.25" e 6.32 m; até o vértice Pt4, de coordenadas N 8801807.05 m e E 749776.41 m; deste, segue confrontando com Lote 79, com os seguintes azimute plano e distância:25°58'13.35" e 20.13 m; até o vértice Pt0, de coordenadas N 8801825.15 m e E 749785.22 m, encerrando esta descrição. Todas as coordenadas aqui descritas estão georreferenciadas ao Sistema Geodésico Brasileiro, e encontram-se representadas no sistema UTM, referenciadas ao Meridiano Central -45, tendo como DATUM SIRGAS 2000 .Todos os azimutes e distâncias, área e perímetro foram calculados no plano de projeção UTM.</p> <p><b>LOTE 79 (setenta e nove) do SETOR 02 (dois) da QUADRA 22 ( vinte e dois),</b> localizado no Bairro Conjunto Habitacional Raul Teixeira Braga, Xique-Xique/BA, com as seguintes descrição, caracterização e confrontações: Inicia-se a descrição deste perímetro no vértice Pt0, de coordenadas N 8801770.17 m e E 749631.89 m, Datum SIRGAS 2000 com Meridiano Central -45, localizado a Rua Sessenta Um, Conjunto Habitacional Raul Teixeira Braga, deste, segue confrontando com Lote 01, com os seguintes azimute plano e distância:108°10'13.79" e 0.47; até o vértice Pt1, de coordenadas N 8801770.03 m e E 749632.33 m; deste, segue confrontando com Lote 02, com os seguintes azimute plano e distância:110°47'43.31" e 5.62; até o vértice Pt2, de coordenadas N 8801768.03 m e E 749637.59 m; deste, segue confrontando com Lote 78, com os seguintes azimute plano e distância:201°32'42.55" e 23.79; até o vértice Pt3, de coordenadas N 8801745.90 m e E 749628.86 m; deste, segue confrontando com Rua Sessenta e Um, com os seguintes azimute plano e distância:288°07'12.82" e 6.10; até o vértice Pt4, de coordenadas N 8801747.80 m e E 749623.06 m; deste, segue confrontando com Lote 80, com os seguintes azimute plano e distância:21°31'52.25" e 24.05; até o vértice Pt0, de coordenadas N 8801770.17 m e E 749631.89 m, encerrando esta descrição. Todas as coordenadas aqui descritas estão georreferenciadas ao Sistema Geodésico Brasileiro, e encontram-se representadas no</p>	79/2021
79			



PREFEITURA  
**XIQUE-XIQUE**  
TRABALHO SÉRIO, FUTURO CERTO.

SECRETARIA DA  
AÇÃO SOCIAL,  
TRABALHO E RENDA

80	<p><b>PREFEITURA MUNICIPAL DE XIQUE-XIQUE CNPJ Nº 13.880.257/0001-27 EDIFÍCIO JOSÉ PEREGRINO - PRAÇA DOM MÁXIMO, 384 - CENTRO, XIQUE-XIQUE - BA, 47400-000</b></p>	<p>sistema UTM, referenciadas ao Meridiano Central -45, tendo como DATUM SIRGAS 2000 .Todos os azimutes e distâncias, área e perímetro foram calculados no plano de projeção UTM.</p> <p><b>LOTE 80 (oitenta) do SETOR 02 (dois) da QUADRA 22 ( vinte e dois), localizado no Bairro Conjunto Habitacional Raul Teixeira Braga, Xique-Xique/BA, com as seguintes descrição, caracterização e confrontações: Inicia-se a descrição deste perímetro no vértice Pt0, de coordenadas N 8801772.77 m e E 749624.11 m, Datum SIRGAS 2000 com Meridiano Central -45, localizado a Rua Sessenta Um, Conjunto Habitacional Raul Teixeira Braga, deste, segue confrontando com Lote 01, com os seguintes azimute plano e distância:108°27'1.66" e 8.20; até o vértice Pt1, de coordenadas N 8801770.17 m e E 749631.89 m; deste, segue confrontando com Lote 79, com os seguintes azimute plano e distância:201°32'19.12" e 24.05; até o vértice Pt2, de coordenadas N 8801747.80 m e E 749623.06 m; deste, segue confrontando com Rua Sessenta e Um, com os seguintes azimute plano e distância:291°11'24.96" e 7.74; até o vértice Pt3, de coordenadas N 8801750.60 m e E 749615.84 m; deste, segue confrontando com Transversal Dois, com os seguintes</b></p>	80/2021
----	--	--	---------





PREFEITURA  
**XIQUE-XIQUE**  
TRABALHO SÉRIO, FUTURO CERTO.

SECRETARIA DA  
AÇÃO SOCIAL,  
TRABALHO E RENDA

		<p>azimute plano e distância:20°27'27.66" e 23.66; até o vértice Pt0, de coordenadas N 8801772.77 m e E 749624.11 m, encerrando esta descrição. Todas as coordenadas aqui descritas estão georreferenciadas ao Sistema Geodésico Brasileiro, e encontram-se representadas no sistema UTM, referenciadas ao Meridiano Central -45, tendo como DATUM SIRGAS 2000 .Todos os azimutes e distâncias, área e perímetro foram calculados no plano de projeção UTM.</p>	
--	--	---	--



PREFEITURA  
**XIQUE-XIQUE**  
TRABALHO SÉRIO, FUTURO CERTO.

SECRETARIA DA  
AÇÃO SOCIAL,  
TRABALHO E RENDA

**LISTAGEM DE OCUPANTES BENEFICIADOS E RESPECTIVOS IMÓVEIS REGULARIZÁVEIS**

1. Os Beneficiários ficam cientificados que apenas poderão gozar das benesses e gratuidades da REURB-S caso cumpram os requisitos previstos na Lei Federal nº 13.465/17 e no Decreto Federal nº 9.310/2018.

Xique-Xique/BA, 27 de Agosto de 2021

  
REINALDO TEIXEIRA BRAGA FILHO  
Prefeito Municipal  
Presidente da Comissão Municipal de Regularização Fundiária

**MINHA CASA  
DE VERDADE**  
XIQUE - XIQUE - BA

CNPJ: 13.880.257/0001-27  
Endereço: Edifício José Peregrino – Praça Dom  
Máximo, 384  
Bairro Centro – CEP: 47.400-000

Telefone: (74) 3661-4364  
E-mail: [contato@xiquexique.ba.gov.br](mailto:contato@xiquexique.ba.gov.br)  
[www.xiquexique.ba.gov.br](http://www.xiquexique.ba.gov.br)

PROCESSO (Nº 01/2021)



PREFEITURA  
**XIQUE-XIQUE**  
TRABALHO SÉRIO, FUTURO CERTO.

SECRETARIA DA  
AÇÃO SOCIAL,  
TRABALHO E RENDA

**CERTIDÃO DE REGULARIZAÇÃO  
FUNDIÁRIA – CRF nº 001/2021**

Processo Administrativo nº 2021.02.22.1015.0001

O **MUNICÍPIO DE XIQUE-XIQUE/BA**, pessoa jurídica de direito público, unidade federativa, inscrito no CNPJ sob nº **13.880.257/0001-27**, com sede no Edifício José Peregrino - Praça Dom Máximo, 384 - Centro, Xique-Xique - BA, por meio do Sr. Reinaldo Teixeira Braga Filho, brasileiro, casado, Administrador, Carteira de Identidade nº 06 058 414 97 e inscrito no CPF nº 787.152.025 – 34, filiação: Sr. Reinaldo Teixeira Braga e Srª Lenisse Miranda Siqueira Braga, Prefeito Municipal de Xique – Xique/BA, no pleno exercício do mandato e no uso de suas atribuições legais, de acordo com o disposto no art. 23 da Lei Federal nº 13.465/17, nos arts. 16 e 38 do Decreto Federal nº 9.310/18 e na forma que lhe confere o art. 81, parágrafo IV da Lei Orgânica, **EXPEDE** a presente **CERTIDÃO DE REGULARIZAÇÃO FUNDIÁRIA (CRF)**, para fins de declarar **APROVADO** o Projeto de Regularização Fundiária Urbana (REURB) do núcleo informal urbano abaixo especificado e individualizado. **CERTIFICA**, ainda, que o referido procedimento administrativo nº 2021.02.22.1015.0001, foi finalizado por decisão publicada no Diário Oficial do Município nº 970, em 30 de Agosto de 2021, informando os seguintes requisitos existentes do referido procedimento:

<b>NOME DO NÚCLEO URBANO A REGULARIZAR</b>	<b>BAIRRO CONJUNTO HABITACIONAL RAUL TEIXEIRA BRAGA</b>
<b>LOCALIZAÇÃO</b>	XIQUE-XIQUE/BA
<b>DESCRIÇÃO DA GLEBA REGULARIZADA</b>	Bairro Conjunto Habitacional Raul Teixeira Braga
<b>MODALIDADE DE REURB</b>	Regularização Fundiária Urbana de Interesse Social (REURB-S)
<b>RESPONSABILIDADE DAS OBRAS</b>	O núcleo urbano regularizado já possui a infraestrutura essencial definida no § 1º do art. 31 do Decreto Federal 9.310/2018 e que não existem compensações urbanísticas ou ambientais ou outras obras e serviços a serem executados, justificando a ausência, do Projeto de Regularização Fundiária, do Termo de Compromisso.
<b>CRONOGRAMA DE OBRAS A SEREM REALIZADAS</b>	Não há a necessidade

CNPJ: 13.880.257/0001-27  
Endereço: Edifício José Peregrino – Praça Dom Máximo, 384  
Bairro Centro – CEP: 47.400-000

Telefone: (74) 3661-4364  
E-mail: contato@xiquexique.ba.gov.br  
[www.xiquexique.ba.gov.br](http://www.xiquexique.ba.gov.br)



PREFEITURA  
**XIQUE-XIQUE**  
TRABALHO SÉRIO, FUTURO CERTO.

SECRETARIA DA  
AÇÃO SOCIAL,  
TRABALHO E RENDA

**LISTAGEM DE OCUPANTES BENEFICIADOS E RESPECTIVOS IMÓVEIS REGULARIZÁVEIS**

1. Os Beneficiários ficam cientificados que apenas poderão gozar das benesses e gratuidades da REURB-S caso cumpram os requisitos previstos na Lei Federal nº 13.465/17 e no Decreto Federal nº 9.310/2018.

Xique-Xique/BA, 27 de AGOSTO de 2021

  
REINALDO TEIXEIRA BRAGA FILHO  
Prefeito Municipal  
Presidente da Comissão Municipal de Regularização Fundiária

**MINHA CASA  
DE VERDADE**  
XIQUE - XIQUE - BA

CNPJ: 13.880.257/0001-27  
Endereço: Edifício José Peregrino – Praça Dom  
Máximo, 384  
Bairro Centro – CEP: 47.400-000

Telefone: (74) 3661-4364  
E-mail: [contato@xiquexique.ba.gov.br](mailto:contato@xiquexique.ba.gov.br)  
[www.xiquexique.ba.gov.br](http://www.xiquexique.ba.gov.br)



PREFEITURA  
**XIQUE-XIQUE**  
TRABALHO SÉRIO, FUTURO CERTO.

SECRETARIA DA  
AÇÃO SOCIAL,  
TRABALHO E RENDA

**PREFEITURA MUNICIPAL DE XIQUE – XIQUE/BAHIA**

Xique-Xique, 02 de junho de 2021

**Excelentíssimo Sr. Mirlam de Oliveira Sampaio**

Secretário Municipal da Ação Social, Trabalho e Renda

Postulamos a instauração formal da Regularização Fundiária Urbana – REURB, do núcleo urbano informal consolidado Bairro Conjunto Habitacional Raul Teixeira Braga, conhecido como BNH Novo – Lei Municipal nº 1.319/2021, formulado pelo Legitimado, Município de Xique-Xique/BA, por meio dessa Secretaria Municipal da Ação Social, Trabalho e Renda – SMASTR, devidamente qualificado pelo art. 14 da Lei Federal nº 13.465 /2017.

Atenciosamente,

Dora Tatiana Cedro dos Santos Mendes

Dora Tatiana Cedro dos Santos Mendes

Coordenadora Municipal de Programas Habitacionais – Secretaria  
Municipal da Ação Social, Trabalho e Renda



PREFEITURA  
**XIQUE-XIQUE**  
TRABALHO SÉRIO, FUTURO CERTO.

SECRETARIA DA  
AÇÃO SOCIAL,  
TRABALHO E RENDA

Xique-Xique, 04 de junho de 2021

**Excelentíssimo Senhor Reinaldo Teixeira Braga Filho**

Presidente da Comissão Municipal de Regularização Fundiária

Tendo em vista o pleito deflagrado pela Coordenação Municipal de Programas Habitacionais, solicitamos a análise deste requerimento, com fulcro no art. 2º da Lei nº 1.226/2018, e em caso afirmativo, o início do Procedimento Administrativo de REURB, nomeando a respectiva Coordenação para que se proceda à classificação das modalidades da REURB ou promova o indeferimento fundamentado do requerimento em até 180 (cento e oitenta) dias nos termos dos artigos 32 da Lei nº 13.465/2017 e § 2º do art. 23 do Decreto nº 9.310/2018.

Atenciosamente,

Mirlam de Oliveira Sampaio

Secretário – Secretaria Municipal da Ação Social, Trabalho e Renda



Xique-Xique, 09 de junho de 2021

**Excelentíssimo Senhor Mirlam de Oliveira Sampaio**

Secretário Municipal da Ação Social, Trabalho e Renda

Autorizo a abertura do Procedimento Administrativo, a fim de que a Coordenação de Programas Habitacionais proceda a classificação das modalidades da REURB ou promova o indeferimento fundamentado do requerimento em até 180 (cento e oitenta) dias nos termos dos artigos 32 da Lei nº 13.465/2017 e § 2º do art. 23 do Decreto nº 9.310/2018.

Atenciosamente,

---

Reinaldo Teixeira Braga Filho

Presidente da Comissão Municipal de Regularização Fundiária



PREFEITURA  
**XIQUE-XIQUE**  
TRABALHO SÉRIO, FUTURO CERTO.

SECRETARIA DA  
AÇÃO SOCIAL,  
TRABALHO E RENDA

Xique-Xique, 14 de junho de 2021

**Ilustríssima Senhora Dora Tatiana Cedro dos Santos Mendes**

Coordenadora Municipal de Programas Habitacionais – Secretaria Municipal da Ação Social, Trabalho e Renda

Em decorrência da autorização de abertura do Procedimento Administrativo do núcleo urbano informal consolidado Conjunto Habitacional Raul Teixeira Braga pela Comissão de Regularização Fundiária, ratificamos a decisão e solicitamos que se proceda a classificação das modalidades da REURB ou promova o indeferimento fundamentado do requerimento em até 180 (cento e oitenta) dias nos termos dos artigos 32 da Lei nº 13.465/2017 e § 2º do art. 23 do Decreto nº 9.310/2018.

Atenciosamente,



**Mirlam de Oliveira Sampaio**  
Secretário – Secretaria Municipal da Ação Social, Trabalho e Renda





PREFEITURA  
**XIQUE-XIQUE**  
TRABALHO SÉRIO, FUTURO CERTO.

SECRETARIA DA  
AÇÃO SOCIAL,  
TRABALHO E RENDA

**PREFEITURA MUNICIPAL DE XIQUE-XIQUE**

**FOLHA DE INFORMAÇÕES**

PROCESSO Nº 2021.02.22.1015.0001

FL. Nº.

RUBRICA: *Dora*

À Coordenação Municipal do Programa Bolsa Família,  
Considerando a autorização de abertura do procedimento administrativo da REURB do bairro/núcleo urbano informal consolidado Bairro Conjunto Habitacional Raul Teixeira Braga, solicitamos dessa Coordenação documento de inscrição no programa bolsa família dos moradores da área em questão para que seja possível traçar o perfil de renda e assim classificar nas modalidades de REURB nos termos do art. 13 da Lei 13.465/2017 e art. 3º 1.226/2018.

Em, 15 de junho de 2021

*Dora*  
Dora Tatiana Cedro dos Santos Mendes  
Coordenadora Municipal de Programas Habitacionais – Secretaria Municipal da Ação Social,  
Trabalho e Renda



PREFEITURA  
**XIQUE-XIQUE**  
TRABALHO SÉRIO, FUTURO CERTO.

SECRETARIA DA  
AÇÃO SOCIAL,  
TRABALHO E RENDA

**PREFEITURA MUNICIPAL DE XIQUE-XIQUE**

FOLHA DE INFORMAÇÕES	PROCESSO nº: 2021.02.22.1015.0001 FL. Nº. RUBRICA: <i>[Handwritten Signature]</i>
<p>À Coordenação Municipal de Programas Habitacionais – Secretaria Municipal da Ação Social, Trabalho e Renda</p> <p>Atendendo à solicitação retro, encaminhamos o material requerido.</p> <p>Em, 16 de junho de 2021</p> <p>Djemes Bruno Lobo <i>[Handwritten Signature]</i> Coordenador Municipal do Programa Bolsa Família</p> <p><b>DJEMES BRUNO LOBO</b> Gestor / Coordenador Programa Bolsa Família Decreto 066/2021</p>	

**RENDA ATÉ 1 SALÁRIO MÍNIMO**

d_nom_localidade_fam	cm_tip_logradouro	d_nom_logradouro_fam	nr_logradouro_complemen	plnom_pessoa	pdia_nasc_pessoa
SENHOR DO BONFIM	RUA	CINQUENTA	89	JOVITA DE SOUZA BRITO	17/06/1988
SENHOR D BONFIM	RUA	50	23	LINDINALVA NUNES RODRIGUES	27/09/1973
SENHOR DO BONFIM	RUA	49	893	MARIANA SOARES MARQUES	05/03/1972
SENHOR DO BONFIM	RUA	55	183	CLAUDICE ALVES LETTE	29/08/1964
SENHOR DO BONFIM	RUA	CINQUENTA E QUATRO	52	ARLETE MARTINS DOS SANTOS	30/05/1990
SENHOR DO BONFIM	RUA	CINQUENTA E CINCO		DIVINA FERREIRA DOS SANTOS	15/06/1956
SENHOR DO BONFIM	RUA	55	2018	ANTONIO FERREIRA DA SILVA	19/06/1951
SENHOR DO BONFIM	RUA	OUARENTA E OITO	748	OSVALDO PEREIRA DA SILVA	06/05/1963
SENHOR DO BONFIM	RUA	CINQUENTA E QUATRO	151	JOANDERSON FERREIRA DOS SANTOS	10/10/1997
SENHOR DO BONFIM	RUA	CINQUENTA E SEIS	177	ANDREA CAUIERO DOS SANTOS	21/05/1993
SENHOR DO BONFIM	RUA	60	106	LINDINALVA ALVES PINTO	20/08/1975
SENHOR DO BONFIM	RUA	CINQUENTA E UM	11	ANA RAISSA MELO DE LIMA	05/07/2013
SENHOR DO BONFIM	RUA	QUARENTA E OITO	209	RONE SANTOS SILVA	07/04/1993
SENHOR DO BONFIM	RUA	CINQUENTA E CINCO	53	ROSIANA PEREIRA DOS SANTOS	17/03/1980
SENHOR DO BONFIM	RUA	CINQUENTA E SETE	245	VALDILENE DE JESUS ARAUJO	22/02/1984
SENHOR DO BONFIM	RUA	CINQUENTA E CINCO	1078	ANNE VITHORVA SANTOS MAGALHAES	04/04/2012
SENHOR DO BONFIM	RUA	CINQUENTA E CINCO	71	LUCAS EDUARDO MARTINS DOS SANTOS	05/07/2012
SENHOR DO BONFIM	RUA	CINQUENTA E TRÊS	268	LARISSA DE SOUZA CAFE	24/01/2013
SENHOR DO BONFIM	RUA	60	80	CLEONICE FERREIRA DA GUERRA	10/10/1985
SENHOR DO BONFIM	RUA	56	299	LOURRANY GUEDES DOS SANTOS	20/10/2005
SENHOR DO BONFIM	RUA	CINQUENTA E CINCO	279	NILSON VIEIRA DE AMARANTE	13/03/1976
SENHOR DO BONFIM	RUA	CINQUENTA	223	PATRICK VIEIRA DOS SANTOS	18/10/2002
SENHOR DO BONFIM	RUA	CINQUENTA E UMI	52	MARINALVA CAVALCANTE	14/09/1964
SENHOR DO BONFIM	RUA	51	1301	JOSE LINO DE SOUSA FILHO	19/06/1996
SENHOR DO BONFIM	RUA	CINQUENTA E CINCO	199	ANTONIO MIGUEL ALVES FERREIRA	13/06/2015
SENHOR DO BONFIM	RUA	61	402	KEMILLY MANUELE FERREIRA DO NASCIMENTO	23/07/2018
SENHOR DO BONFIM	RUA	QUARENTA E NOVE	631	EDUARDA MARTINS DE ARAUJO	29/06/1967
SENHOR DO BONFIM	RUA	49	950	CLAUDINE NEPONUCENO DE SOUZA	01/05/1983
SENHOR DO BONFIM	RUA	CINQUENTA	193	DIENIFE SILVA DOS SANTOS	22/03/2006
SENHOR DO BONFIM	RUA	CINQUENTA E CINCO	24	EVERTON DOS REIS CRUZ	12/11/2003
SENHOR DO BONFIM	RUA	CINQUENTA E SETE	47	JULINDO RODRIGUES DE OLIVEIRA	02/08/1953
SENHOR DO BONFIM	RUA	CINQUENTA E DOIS	100	JESSICA BARBOSA DE SOUZA	19/06/2013
SENHOR DO BONFIM	RUA	48	291	JOMAS DE SOUZA	07/11/1982
SENHOR DO BONFIM	RUA	49	831	CARLOS MANOEL ALVES RODRIGUES	03/06/2013
SENHOR DO BONFIM	RUA	CINQUENTA E TRÊS	333	FABIO SANTOS DE SOUZA	06/12/1995
SENHOR DO BONFIM	RUA	CINQUENTA	46	IZAURA FERREIRA DOS SANTOS	22/03/1968
SENHOR DO BONFIM	RUA	CINQUENTA	14	CHARLES DE BRITO SANTOS	23/12/1996
SENHOR DO BONFIM	RUA	50	1088	LAURIVALDO NOVAES CARVALHO	19/11/2005
SENHOR DO BONFIM	RUA	CINQUENTA E CINCO	184	JACIARA BRAGA DE SOUZA	12/01/1972
SENHOR DO BONFIM	RUA	CINQUENTA E TRÊS	199	EVERTON MUNIZ DO NASCIMENTO	03/11/1958
SENHOR DO BONFIM	RUA	51	95	EDUARDO BENEVIDES DOS SANTOS	24/06/2010
SENHOR DO BONFIM	RUA	QUARENTA E NOVE	928	CAIQUE DA SILVA RESENDE	28/10/2002
SENHOR DO BONFIM	RUA	CINQUENTA E TRÊS	10	OLAVIO DE SOUZA BRITO	27/07/1964
SENHOR DO BONFIM	RUA	51	366	DOUGLAS DO ESPIRITO SANTO LOPES	23/03/2001
SENHOR DO BONFIM	RUA	52	18	JOSE FERREIRA DE SOUSA	15/05/1946

SENHOR DO BONFIM	RUA	49	849		ENICA ALVES DA SILVA	05/11/2002
SENHOR DO BONFIM	RUA	68	78		MAIANE NONATO MARTINS	01/04/2012
SENHOR DO BONFIM	RUA	58	409	CASA	ALISSON PORTUGAL DA CRUZ	11/09/2010
SENHOR DO BONFIM	RUA	50	252		EVERTON SILVA SANTOS	19/06/1991
SENHOR DO BONFIM	RUA	51	84		GRACILENE DE SOUSA LOPES	20/03/1990
SENHOR DO BONFIM	RUA	SESSENTA	35		JOSE DO CARMO FERREIRA GUERRA	16/07/1966
SENHOR DO BONFIM	RUA	50	80		ALCIDES ALVES DE SOUZA	27/02/1970
SENHOR DO BONFIM	RUA	51	7		PATRICIA DE SOUZA	02/11/1989
SENHOR DO BONFIM	RUA	CINQUENTA	115		MARIA CLARA SANTOS ALMEIDA	21/03/2009
SENHOR DO BONFIM	RUA	CINQUENTA E DOIS	510		RAIANY DO SANTOS NASCIMENTO	05/12/2018
SENHOR DO BONFIM	RUA	CINQUENTA E CINCO	79		ZEZILTON NUNES DE OLIVEIRA	17/03/1964
SENHOR DO BONFIM	RUA	CINQUENTA E QUATRO	227		ANDREY RYAN SANTOS DE MOURA	25/02/2017
SENHOR DO BONFIM	RUA	60	26		GERLANE DA SILVA SANTOS	17/01/1998
SENHOR DO BONFIM	RUA	CINQUENTA E UMI	61		FRANCISCO FILHO DO NASCIMENTO	05/04/1991
SENHOR DO BONFIM	RUA	QUARENTA E OITO	820		RONELTON RODRIGUES DA SILVA	03/10/1995
SENHOR DO BONFIM	RUA	50	180		SORAILA BRITO DE JESUS	06/07/1999
SENHOR DO BONFIM	RUA	CINQUENTA E OITO	44		ESTEFANE RIBEIRO DOS SANTOS	04/10/2018
SENHOR DO BONFIM	RUA	CINQUENTA E SEIS	193		LAERCIO MOURA MEDRADO	25/06/1988
SENHOR DO BONFIM	RUA	56	13		LEONARDO SILVA CRUZ	05/06/1995
SENHOR DO BONFIM	RUA	CINQUENTA	69	A	PAULO SOUZA SANTOS	17/04/1982
SENHOR DO BONFIM	RUA	CINQUENTA E OITO	42		SELMA DA SILVA FERREIRA	03/03/1980
SENHOR DO BONFIM	RUA	CINQUENTA E QUATRO	41		MARIA CLARA CARVALHO DOS SANTOS	30/01/2008
SENHOR DO BONFIM	RUA	SESSENTA E UMI	27	G	VITORIA DA SILVA GOMES	11/10/2007
SENHOR DO BONFIM	RUA	CINQUENTA E TRES	70		DANIELE DOS SANTOS PEREIRA	26/03/2008
SENHOR DO BONFIM	RUA	48	15		CLECIA DA COSTA SANTOAS	28/08/2000
SENHOR DO BONFIM	RUA	CINQUENTA E DOIS	102	SN	VANESSA FRANCELINO DOS SANTOS	09/10/1995
SENHOR DO BONFIM	RUA	CINQUENTA E UMI	98		MAYCON LIMA SOARES	09/05/2002
SENHOR DO BONFIM	RUA	CINQUENTA E TRES	11		VALMIRA DE JESUS ARAUJO	06/09/1982
SENHOR DO BONFIM	RUA	QUARENTA E NOVE	860		KAUANI DOS SANTOS MEDEIROS	26/10/2004
SENHOR DO BONFIM	RUA	CINQUENTA E SETE	179		TATIANA SOUZA CUNHA	15/01/1986
SENHOR DO BONFIM	RUA	51	841		GISELIA SANTOS LETTE	29/08/1973
SENHOR DO BONFIM	RUA	CINQUENTA E NOVE	6		JOSE HENRIQUE DOS SANTOS NONATO	19/03/2005
SENHOR DO BONFIM	RUA	CINQUENTA E CINCO	203		ANA CRISTINA PEQUILLETE	31/03/2004
SENHOR DO BONFIM	RUA	CINQUENTA E QUATRO	54		ELISNANDA DE JESUS RIBEIRO	15/02/2005
SENHOR DO BONFIM	RUA	QUARENTA E OITO	904		JESSICA ALVES SANTOS	07/02/2001
SENHOR DO BONFIM	RUA	QUARENTA E NOVE	12		ELIENE DOS REIS XAVIER CAXIAS	01/06/1985
SENHOR DO BONFIM	RUA	CINQUENTA E NOVE	904		MARIA IZABELA BATISTA PEREIRA	26/03/2019
SENHOR DO BONFIM	RUA	56	341		ITALA GALVAO DOS SANTOS	11/06/2006
SENHOR DO BONFIM	RUA	50	123		EDUARDO SANTOS SILVA	14/12/2006
SENHOR DO BONFIM	RUA	CINQUENTA E UMI	22		RAISSA DOS SANTOS GOMES SILVA	29/02/2012
SENHOR DO BONFIM	RUA	CINQUENTA	12		TIFANE MIKELLY PEREIRA DE CARVALHO	20/09/1998
SENHOR DO BONFIM	RUA	CINQUENTA E SETE	315		MARIA DAS GRACAS CARVALHO DOS SANTOS	12/02/1949
SENHOR DO BONFIM	RUA	CINQUENTA E TRES	28		PEDRO HENRIQUE DA ROCHA	04/03/2010
SENHOR DO BONFIM	RUA	QUARENTA E OITO	40	SN	ISABELLY SANTOS NASCIMENTO	27/02/2014
SENHOR DO BONFIM	RUA	CINQUENTA E NOVE	134		MAYCON SOUSA MARTINS	17/09/2010
SENHOR DO BONFIM	RUA	SESSENTA	52		ELIVANIA RODRIGUES DE OLIVEIRA	27/12/1994
SENHOR DO BONFIM	RUA	CINQUENTA	41		ELESSANDRO MANGABEIRA SANTOS	25/06/1996

SENHOR DO BONFIM	RUA	CINQUENTA E SEIS	363		DIVINA MARIA XAVIER DE OLIVEIRA	22/10/1964
SENHOR DO BONFIM	RUA	56	297		ZELITA FERREIRA DE JESUS	06/04/1971
SENHOR DO BONFIM	RUA	QUARENTA E NOVE		SN	RENATA DA SILVA SOUZA	30/09/1978
SENHOR DO BONFIM	RUA	SESSENTA E UM	460		KEURY SILVA GONCALVES	30/11/2011
SENHOR DO BONFIM	RUA	CINQUENTA E SEIS	87		VALDIVINA BORGES DO NASCIMENTO	09/05/1967
SENHOR DO BONFIM	RUA	CINQUENTA E QUATRO	24		ADRIANA DOS REIS EVANGELISTA	21/04/1988
SENHOR DO BONFIM	RUA	55	268		ABELITA FERREIRA DOS SANTOS	02/03/1979
SENHOR DO BONFIM	RUA	SESSENTA	40		CLAUDIENE RIBEIRO LOPES	14/08/1983
SENHOR DO BONFIM	RUA	QUARENTA E NOVE	833		ODAIR FERREIRA DA GUERRA	08/12/1993
SENHOR DO BONFIM	RUA	CINQUENTA E SETE	126		ELANE OLIVEIRA DA SILVA	30/07/1980
SENHOR DO BONFIM	RUA	CINQUENTA E SETE	234		MARIA MASCIMENTO DE OLIVEIRA	02/08/1974
SENHOR DO BONFIM	RUA	CINQUENTA E TRES	294	NAO TEM	REGILDA DOS SANTOS PAIVA	23/04/1981
SENHOR DO BONFIM	RUA	55	62		MERCIA FRANCISCA ALVES UCHOA	25/01/1999
SENHOR DO BONFIM	RUA	CINQUENTA E UM	9		MARIA ALVES PEDRA	31/05/1960
SENHOR DO BONFIM	RUA	58	55		MARCELO CAETANO DOS SANTOS	24/09/1978
SENHOR DO BONFIM	RUA	51	124		ADRIELLE RODRIGUES MARQUES	10/07/2006
SENHOR DO BONFIM	RUA	59	89	NAO TEM	EDVAN DIAS DE BRITO	10/11/1957
SENHOR DO BONFIM	RUA	56	84		RUAN VICTOR DA SILVA PEREIRA	05/04/2006
SENHOR DO BONFIM	RUA	CINQUENTA E QUATRO	5		MARIA DO PERPETUO SOCORRO REIS DA SILVA	01/07/1945
SENHOR DO BONFIM	RUA	CINQUENTA	14	SN	MIGUEL ALVES BORGES	24/09/1956
SENHOR DO BONFIM	RUA	CINQUENTA E UM	101		IVONEIDE SOARES MARQUES	14/07/1965
SENHOR DO BONFIM	RUA	58	45		LUIS FERREIRA DOS SANTOS	08/12/1967
SENHOR DO BONFIM	RUA	58	74		JOELSON MARCELINO DA SILVA	17/11/1983
SENHOR DO BONFIM	RUA	CINQUENTA	1086		OZENILDE ROSA DE SOUZA	24/10/1983
SENHOR DO BONFIM	RUA	49	893		RODRIGO PEREIRA DA SILVA	16/09/1993
SENHOR DO BONFIM	RUA	CINQUENTA E OITO	47		ANTONIO DE CASSIA RIBEIRO DOS SANTOS	22/05/1972
SENHOR DO BONFIM	RUA	RUA 49	873		RODRIGO XAVIER DE ALMEIDA	27/10/1963
SENHOR DO BONFIM	RUA	49	11	NAO TEM	IAN DE JESUS SILVA	10/10/1996
SENHOR DO BONFIM	RUA	CINQUENTA E UM	1075		RAMIRO DOS SANTOS OLIVEIRA	05/07/1981
SENHOR DO BONFIM	RUA	57	79		DIANA PEREIRA DE JESUS	14/08/2005
SENHOR DO BONFIM	RUA	CINQUENTA E CINCO	127		JUDITE RODRIGUES BARROZO	28/02/1962
SENHOR DO BONFIM	RUA	CINQUENTA E TRES	27		VITOR DE SOUZA SANTOS	04/07/2002
SENHOR DO BONFIM	RUA	CINQUENTA E SETE	391		EDMILSON PEREIRA SOUZA	07/10/1995
SENHOR DO BONFIM	RUA	61		SN	GERSON PEREIRA DE OLIVEIRA	24/01/1982
SENHOR DO BONFIM	RUA	50	213		LUIZ FABIANO DE OLIVEIRA DOS SANTOS	16/12/2007
SENHOR DO BONFIM	RUA	CINQUENTA E TRES	127		ANA JULIA CAVALCANTE MIRANDA	07/04/2014
SENHOR DO BONFIM	RUA	50	260	A	LINDOMAR ALVES DE SOUZA	26/02/1981
SENHOR DO BONFIM	RUA	CINQUENTA E SETE	222		VANESSA FERREIRA DE JESUS	21/10/2008
SENHOR DO BONFIM	RUA	QUARENTA E OITO	16	SN	PAULO CARMO LETTE FILHO	24/02/1997
SENHOR DO BONFIM	RUA	CINQUENTA E DOIS	55		ALAN SANTOS DA SILVA	17/08/1994
SENHOR DO BONFIM	RUA	CINQUENTA E UM	1116	NAO TEM	ARTHUR CANUTO SANTOS DE JESUS	25/12/2016
SENHOR DO BONFIM	RUA	CINQUENTA E OITO	78		LARIANNE SANTANA DOS SANTOS	25/11/2012
SENHOR DO BONFIM	RUA	50	190		DAIANE LETTE DE OLIVEIRA	04/07/1998
SENHOR DO BONFIM	RUA	CINQUENTA	213		VERALUCIA SOUZA RIBEIRO	23/09/1998
SENHOR DO BONFIM	RUA	57	457		ERICK MIGUEL ALVES ALMEIDA	31/07/2018
SENHOR DO BONFIM	RUA	CINQUENTA E QUATRO	41		MARISTELA DOS SANTOS CARVALHO	31/10/1997
SENHOR DO BONFIM	RUA	60	87		CLEITON BARRETO DOS SANTOS	15/10/2007

SENHOR DO BONFIM	RUA	CINQUENTA	12		ANTONIO DIAS DO NASCIMENTO	22/04/1949
SENHOR DO BONFIM	RUA	CINQUENTA E UM	30		MAJARA FERREIRA VIEIRA	01/04/2009
SENHOR DO BONFIM	RUA	CINQUENTA E SEIS	389		JULIA COUTINHO TEIXEIRA	03/12/2015
SENHOR DO BONFIM	RUA	CINQUENTA E SEIS	324		ADRIANI GABRIEL DOS SANTOS NEPOMUCENO LIMA	17/09/2013
SENHOR DO BONFIM	RUA	49	57		ALMIRA RODRIGUES BONFIM	08/01/1969
SENHOR DO BONFIM	RUA	50	20		JOSIAS PEREIRA DE BRITO	13/12/1950
SENHOR DO BONFIM	RUA	QUARENTA E OITO	788		JOCIANA DA COSTA	03/06/1980
SENHOR DO BONFIM	RUA	QUARENTA E NOVE	869		EVERTON FERREIRA DOS SANTOS	29/03/2002
SENHOR DO BONFIM	RUA	CINQUENTA E QUATRO	197		MIRELE GOMES DA SILVA	01/08/2006
SENHOR DO BONFIM	RUA	SESSENTA	106		ANDRIEL DE SOUZA MARQUES	09/09/2006
SENHOR DO BONFIM	RUA	CINQUENTA E OITO	39		RAMON RAYAN FERREIRA ROCHA	05/04/2016
SENHOR DO BONFIM	RUA	CINQUENTA E DOIS	509		LUIZ CARLOS MARTINS DE OLIVEIRA	08/05/1974
SENHOR DO BONFIM	RUA	CINQUENTA E SEIS	54		EDIVANI DA SILVA	17/05/1991
SENHOR DO BONFIM	RUA	CINQUENTA E NOVE	90	A	PEDRO LUCAS SOUZA DOS S ANTOS	27/04/2017
SENHOR DO BONFIM	RUA	CINQUENTA E SEIS	279		ADEZILDO BATISTA DE MELO FILHO	30/08/1980
SENHOR DO BONFIM	RUA	52	302	SN	ALEXANDRO DA SILVA SANTOS	16/01/1997
SENHOR DO BONFIM	RUA	CINQUENTA		SN	COSMO ADRIANO TIAGO DOS SANTOS	19/05/1975
SENHOR DO BONFIM	RUA	60	108		HIAGO SOUZA BORGES	27/03/2000
SENHOR DO BONFIM	RUA	CINQUENTA E OITO	2		JOSEFINA PEREIRA DOS SANTOS	13/11/1940
SENHOR DO BONFIM	RUA	QUARENTA E OITO	65	SN	IVA DE JESUS BISPO	28/04/1977
SENHOR DO BONFIM	RUA	CINQUENTA E NOVE	135		ANA CLARA ROSA COUTINHO DA SILVA	09/05/2012
SENHOR DO BONFIM	RUA	60	27		WELLINGTON PEREIRA XAVIER	28/04/1986
SENHOR DO BONFIM	RUA	CINQUENTA E DOIS	171		LUCIANA NOMATO DOS SANTOS	02/03/1986
SENHOR DO BONFIM	RUA	CINQUENTA E UM	82		ANNA CECILIA SILVA DOS SANTOS	25/04/2019
SENHOR DO BONFIM	RUA	53	312		LINDOMAR FERREIRA LETTE	19/11/1992
SENHOR DO BONFIM	RUA	59	3		GILVANE DE SOUZA BRITO	24/07/1988
SENHOR DO BONFIM	RUA	QUINQUENTA E SEIS	18		EDSON RIBEIRO DA SILVA	10/06/1985
SENHOR DO BONFIM	RUA	CINQUENTA E UM	74		LUCIANO COSMO NEPOMUCENO	23/01/2002
SENHOR DO BONFIM	RUA	CINQUENTA E UM	56		GILVANILDO DE SOUZA SANTOS	03/08/1998
SENHOR DO BONFIM	RUA	59	5		MICAEL RODRIGUES DE OLIVEIRA	11/08/1996
SENHOR DO BONFIM	RUA DE PEDESTRE	RUA 53	49		CLEBER HENRIQUE FERREIRA DA SILVA	19/06/2011
SENHOR DO BONFIM	RUA	CINQUENTA E UM	554		ANELITA DE SOUZA OLIVEIRA	08/01/1957
SENHOR DO BONFIM	RUA	48	1058		ANA SOFIA DIAS GAMA	18/10/2018
SENHOR DO BONFIM	RUA	CINQUENTA E SETE	75		ARTHUR DA SILVA PEREIRA	27/08/2017
SENHOR DO BONFIM	RUA	RUA 55	24		ELENIZIA SANTOS DOS REIS	02/10/1980
SENHOR DO BONFIM	RUA	SEM CINQUENTA E UM	1186	SN	EDVAN ALVES PEREIRA	18/10/1982
SENHOR DO BONFIM	RUA	QUARENTA E OITO	1058		DOMINGOS MARTINS DE SOUZA	09/12/1972
SENHOR DO BONFIM	RUA	51	795		MANOEL MESSIAS DOS SANTOS	09/12/1945
SENHOR DO BONFIM	RUA	CINQUENTA E UM	120		EVERTON PEREIRA DOS SANTOS	31/07/2003
SENHOR DO BONFIM	RUA	CINQUENTA E DOIS	15	SN	CELIO CONCEICAO DE OLIVEIRA	25/08/1999
SENHOR DO BONFIM	RUA	53	135		MARIA APARECIDA FERREIRA DE BRITO DA SILVA	30/07/1977
SENHOR DO BONFIM	RUA	CINQUENTA E NOVE	41		EDENILSON PEREIRA DOS SANTOS	25/10/1974
SENHOR DO BONFIM	RUA	CINQUENTA E UM	1262		GABRIEL LETTE DE BRITO	24/08/2005
SENHOR DO BONFIM	RUA	CINQUENTA E UM	1262		BRUNA FERNANDA LETTE DE BRITO	03/12/2012
SENHOR DO BONFIM	RUA	CINQUENTA E SETE	85		ERICA GUERRA LOPES	12/09/2011
SENHOR DO BONFIM	RUA	CINQUENTA E OITO	38		JOAO PIRES DA SILVA	23/06/1969
SENHOR DO BONFIM	RUA	CINQUENTA E NOVE	20		GILKEVI DA SILVA SANTOS	26/10/2014

SENHOR DO BONFIM	RUA	58	53		ADALTON BATISTA DO NASCIMENTO	16/07/1972
SENHOR DO BONFIM	RUA	SESENTA	190		EDIONE PEREIRA DOS SANTOS	23/04/1978
SENHOR DO BONFIM	RUA	48	14	A	MOISES SANTOS LETTE	13/10/2017
SENHOR DO BONFIM	RUA	55	278		EDUARDO FERREIRA DOS SANTOS	30/08/1995
SENHOR DO BONFIM	RUA	56	19		FABIO BARBOSA DA SILVA	26/05/1998
SENHOR DO BONFIM	RUA	QUARENTA E OITO	70		SOLOM DE SOUZA BRITO	15/03/2000
SENHOR DO BONFIM	RUA	QUARENTA E NOVE	993	C	KERLLEM CRISTINA LACERDA SOUZA	14/05/1997
SENHOR DO BONFIM	RUA	57	421		EDVANIA DA SILVA LOPES	27/08/2000
SENHOR DO BONFIM	RUA	CINQUENTA	104		JOSIEL DE SOUZA FERREIRA	30/05/1979
SENHOR DO BONFIM	RUA	51	79		YANCA RIBEIRO DOS SANTOS	10/06/1996
SENHOR DO BONFIM	RUA	RUA 50	260		KAUINY DA SILVA TODAO	26/09/2013
SENHOR DO BONFIM	RUA	CINQUENTA	25		JOAO GUILHERME LOPES BARBOZA	29/03/2018
SENHOR DO BONFIM	RUA	CINQUENTA E DOIS	238		MIRIAN DE CASTRO SANTOS	02/08/1956
SENHOR DO BONFIM	RUA	55	390		GILARTI SOUZA PEREIRA	30/08/2006
SENHOR DO BONFIM	RUA	CINQUENTA E SETE	63		DEZENILDO PEREIRA DE ABREU	03/10/1984
SENHOR DO BONFIM	RUA	55	4		ADENILSON DE BRITO FERREIRA DO SANTOS	05/08/1988
SENHOR DO BONFIM	RUA	SESENTA E UM	456		DALYIANA DOS SANTOS GUERRA	20/04/1991
SENHOR DO BONFIM	RUA	CINQUENTA E DOIS	13		GUILHERME SAMPAIO DE SOUZA	14/11/2011
SENHOR DO BONFIM	RUA	CINQUENTA E QUATRO	6		JOSIVALDO RODRIGUES DA SILVA	02/09/2005
SENHOR DO BONFIM	RUA	CINQUENTA	995		EDSON BERTOLDO DOS SANTOS	28/04/1986
SENHOR DO BONFIM	TRAVESSA	49	15		JOAO ESPEDITO DE LIMA	10/08/1969
SENHOR DO BONFIM	RUA	CINQUENTA E CINCO	65		ADELAIDO VITOR DE SOUZA	21/09/1984
SENHOR DO BONFIM	RUA	CINQUENTA E OITO	67		VANDERLINO PEREIRA DE ABREU	10/06/1971
SENHOR DO BONFIM	RUA	52	52		MARIENE RODRIGUES DOS SANTOS	23/08/1998
SENHOR DO BONFIM	RUA	CINQUENTA E SEIS	61		RAIMUNDO PEREIRA LIMA	12/06/1965
SENHOR DO BONFIM	RUA	53	342		ADELINO MENDES DA SILVA	01/04/1943
SENHOR DO BONFIM	RUA	QUARENTA E OITO	896		SILVANIA MARTINS SILVA	26/08/1999
SENHOR DO BONFIM	RUA	54	151	A	EDINALDO DE JESUS	30/06/1979
SENHOR DO BONFIM	RUA	CINQUENTA E SEIS	379		MARIA PATRICIA BATISTA DE MIRANDA	29/10/1981
SENHOR DO BONFIM	RUA	CINQUENTA E TRÊS	127		CLARA ISABELLY DA SILVA OLIVEIRA	22/12/2016
SENHOR DO BONFIM	RUA	52	345		MARCOS RIBEIRO DOS SANTOS	04/09/1983
SENHOR DO BONFIM	RUA	CINQUENTA	65		ANA COELHO DA SILVA	07/03/1953
SENHOR DO BONFIM	RUA	CINQUENTA E UMI	206	SN	OZENILDA BISPO DE SOUZA	02/01/1961
SENHOR DO BONFIM	RUA	54	34		JESSICA DE SOUZA MARCHIETTO	29/01/1996
SENHOR DO BONFIM	RUA	52	506		GILMA RODRIGUES BONFIM	14/07/1986
SENHOR DO BONFIM	RUA	CINQUENTA E SETE	36		ROSALIA FERREIRA DA SILVA	26/10/1949
SENHOR DO BONFIM	RUA	52	15	A	JAILTON COSTA SANTOS	18/01/1991
SENHOR DO BONFIM	RUA	59	301		IDALIA RAMOS DE CASTRO	28/09/1961
SENHOR DO BONFIM	RUA	59	301		YANDRA FEITOZA DE CASTRO	10/06/2004
SENHOR DO BONFIM	RUA	48	537		DAIANA FERREIRA DOS SANTOS	20/04/1984
SENHOR DO BONFIM	RUA	CINQUENTA E DOIS	73		GEOVANE NASCIMENTO DE OLIVEIRA	17/10/1999
SENHOR DO BONFIM	RUA	CINQUENTA E UMI	84	SN	YASMIM DE SOUZA LOPES	28/03/2019
SENHOR DO BONFIM	RUA	CINQUENTA E QUATRO	191		MARINALVA RODRIGUES DE SOUZA	10/01/1974
SENHOR DO BONFIM	RUA	56	144	A	MANOEL APARECIDO DE SOUZA TODAO	19/12/1982
SENHOR DO BONFIM	RUA	52	110		DIVINA GERALDA DA COSTA	05/10/1976
SENHOR DO BONFIM	RUA	58	53		ALEXANDRE FERREIRA DO CARMO	16/05/2000
SENHOR DO BONFIM	RUA	50	1081		EDIMAR BERTOLDO DOS SANTOS	01/02/1985



SENHOR DO BONFIM	RUA	CINQUENTA E NOIS	109			MELISSA FRANCISCA DOS SANTOS NEIS	04/09/2015
SENHOR DO BONFIM	COMUNIDADE	CINQUENTA	99			CLEBER VARGAS DE OLIVEIRA	13/12/1985
SENHOR DO BONFIM	RUA	52	43			EMILLY FERREIRA CARDOSO	07/11/2016
SENHOR DO BONFIM	RUA	QUARENTA E NOVE	18			CELIO DE SOUZA BRITO	13/05/1992
SENHOR DO BONFIM	RUA	52	22			JUCELIANA PIELUGAO DA SILVA	09/08/1971
SENHOR DO BONFIM	RUA	CINQUENTA	99			ANA LUISA RODRIGUES DE SOUZA	11/05/2014
SENHOR DO BONFIM	RUA	CINQUENTA E NOVE	1			SILVANA FRANCISCA DA SILVA SOUZA	10/08/1981
SENHOR DO BONFIM	RUA	CINQUENTA E NOVE	1			KEILA SILVA DE ABREU	29/03/2008
SENHOR DO BONFIM	RUA	CINQUENTA E NOVE	1			KELLY SILVA DE ABREU	18/05/2000
SENHOR DO BONFIM	RUA	CINQUENTA E NOVE	1			KESIO SILVA DE ABREU	02/04/2004
SENHOR DO BONFIM	RUA	54	10			GILBERTO FERREIRA DOS SANTOS	05/09/1983
SENHOR DO BONFIM	RUA	CINQUENTA E TRES	262			GLEICE DE SOUZA CARVALHO	07/11/2005
SENHOR DO BONFIM	RUA	49	12			RANIEL NOGUEIRA SOUZA	17/03/2018
SENHOR DO BONFIM	RUA	CINQUENTA	261			ANA CLARA DE ALMEIDA TRINDADE	28/06/2010
SENHOR DO BONFIM	RUA	59	3			MARIA DA CONCEICAO DA SILVA	02/06/1954
SENHOR DO BONFIM	RUA	CINQUENTA E SETE	189			ROSEANE DA CONCEICAO	16/09/1975
SENHOR DO BONFIM	RUA	53	89			EDMAR MUNIZ DOS SANTOS	20/02/1967
SENHOR DO BONFIM	RUA	CINQUENTA E DOIS	493			BRENDA VITORIA COSTA GOMES	30/06/2013
SENHOR DO BONFIM	RUA	CINQUENTA E TRES			SN	JEDEAN DE SOUZA SANTANA	21/10/1994
SENHOR DO BONFIM	RUA	RUA 50	26			JAILANE NUNES DOS SANTOS	29/08/2016
SENHOR DO BONFIM	RUA	52	52			LAURENTO RODRIGUES DOS SANTOS	06/09/2004
SENHOR DO BONFIM	RUA	CINQUENTA	180			SILVONEI BRITO DE JESUS	18/10/1994
SENHOR DO BONFIM	RUA	CINQUENTA E NOVE	7			AGATHA PEREIRA DE BRITO	09/09/2013
SENHOR DO BONFIM	RUA	CINQUENTA E QUATRO	2			JOAO RODRIGUES TODOAO	24/06/1999
SENHOR DO BONFIM	RUA	55	9			DAIANA DOS SANTOS DURAES	13/07/1996
SENHOR DO BONFIM	RUA	50	240		NAO TEM	VALDMARIA BATISTA DOS SANTOS	15/07/1975
SENHOR DO BONFIM	RUA	CINQUENTA E SETE	55			JONATHAN ANTONY NASCIMENTO SOUZA	28/12/2014
SENHOR DO BONFIM	RUA	49	101			ROSELI BORGES LEITE	16/03/2001
SENHOR DO BONFIM	RUA	57	58			HAMILTON GOMES FRANCA	13/04/1997
SENHOR DO BONFIM	RUA	CINQUENTA E UM	144			DOMINGOS GUILHERME OLIVEIRA	08/08/1965
SENHOR DO BONFIM	RUA	CINQUENTA E UM	30			GILBERTO SANTOS DIAS	05/05/1978
SENHOR DO BONFIM	RUA	CINQUENTA E TRES	349			WILLIAM DA SILVA SANTOS	05/06/2006
SENHOR DO BONFIM	RUA	CINQUENTA E CINCO	208			TEREZINHA SANTANA DA SILVA	24/12/1967
SENHOR DO BONFIM	RUA	50	69		A	SIRLAIDE SANTOS DE SANTANA	22/07/1999
SENHOR DO BONFIM	RUA	53	283		SN	MARINALDA DE SOUZA ARAUJO	16/04/1979
SENHOR DO BONFIM	RUA	51	20		A	WILDES DE SOUZA	13/10/1984
SENHOR DO BONFIM	RUA	50	107		A	VALDIGLEI DOS SANTOS SILVA	12/03/1993
SENHOR DO BONFIM	RUA	53	334			EMILLY SOUZA CAVALCANTE	12/03/2013
SENHOR DO BONFIM	RUA	CINQUENTA E SEIS	448			HIUANNA JHENEFFE NUNES ALMEIDA	14/04/2019
SENHOR DO BONFIM	RUA	CINQUENTA E TRES	242			NILTON VIEIRA DE AMARANTE	18/07/1974
SENHOR DO BONFIM	RUA	CINQUENTA E SEIS			SN	ARTHUR JOSE OLIVEIRA SILVA	07/07/2012
SENHOR DO BONFIM	RUA	56	416			MIGUEL MARCELINO DOS SANTOS	28/07/2012
SENHOR DO BONFIM	RUA	57	465			JESSICA CRISTINA GALDINO DOS SANTOS LIMA	19/09/1995
SENHOR DO BONFIM	RUA	CINQUENTA E QUATRO	10			GEOVANIA GALVAO DA GAMA	08/05/1989
SENHOR DO BONFIM	RUA	CINQUENTA E TRES	68			CRISTIANA RIBEIRO DOS SANTOS	29/04/1980
SENHOR DO BONFIM	RUA	CINQUENTA E SETE	79			MARIA JOSE DA SILVA	07/11/1950
SENHOR DO BONFIM	RUA	SESSENTA	22			DENIVANIA REIS DE ALMEIDA	20/01/2001

SENHOR DO BONFIM	RUA	CINQUENTA E UM	1301		LOURIVAL FERREIRA PAIS LANDIM	13/03/1979
SENHOR DO BONFIM	RUA	49	968		NATIELE VITORIA CARVALHO DA SILVA	08/10/2006
SENHOR DO BONFIM	RUA	55	208		ELIAS SANTOS RODRIGUES	10/03/2017
SENHOR DO BONFIM	RUA	57	999		TAUANE RODRIGUES DA CUNHA	04/07/1996
SENHOR DO BONFIM	RUA	54	197		JUSTINA PEREIRA DA SILVA	12/12/1947
SENHOR DO BONFIM	RUA	CINQUENTA E DOIS	300		GABRIEL DE SOUZA COSTA	21/08/2012
SENHOR DO BONFIM	RUA	CINQUENTA E UM	905		AGATHA EMANUELLI AMORIM RIBEIRO	31/12/2018
SENHOR DO BONFIM	RUA	SESSENTA E UM	31		ZENADIO NEPOMUCENO LIMA	10/07/1981
SENHOR DO BONFIM	RUA	57	217	SN	ADRIEL OLIVEIRA GOMES	05/03/2015
SENHOR DO BONFIM	RUA	CINQUENTA E NOVE	148		URANIA BATISTA GUERRA	05/10/1990
SENHOR DO BONFIM	RUA	55	10		DANIEL CALDEIRA DOS SANTOS DA SILVA GUEDES	03/09/2008
SENHOR DO BONFIM	RUA	CINQUENTA E CINCO	121		GUILHERME DOS SANTOS CARVALHO	26/11/1999
SENHOR DO BONFIM	RUA	CINQUENTA E SEIS	100		MANOEL PEREIRA ALVES NETO	12/01/1966
SENHOR DO BONFIM	RUA	DA RUA QUARENTA E NOVE	220		MARIA LUISA DOS SANTOS ALVES	23/10/2012
SENHOR DO BONFIM	TRAVESSA	51	66		LAERCIO DIAS DA MOTA	02/09/1996
SENHOR DO BONFIM	RUA	CINQUENTA E CINCO	320		ANNA KETYLIN SILVA ALMEIDA	05/03/2012
SENHOR DO BONFIM	RUA	53	18		ELENE REIS SANTOS	08/11/1992
SENHOR DO BONFIM	RUA	CINQUENTA E UM	6		MATHEUS SOUZA RODRIGUES	07/01/2011
SENHOR DO BONFIM	RUA	CINQUENTA E UM	155		TEREZINHA SANTOS MASCIMENTO	01/02/1954
SENHOR DO BONFIM	RUA	60	130		EDMARIO DA GUERRA SANTOS	06/01/2001
SENHOR DO BONFIM	RUA	48	1059		CRISPIM NOGUEIRA DE JESUS	04/01/1975
SENHOR DO BONFIM	RUA	CINQUENTA E CINCO	34		FRANCISCO SILVESTRE FILHO	25/06/1970
SENHOR DO BONFIM	RUA	51	158		ESTHER BRITO ALMEIDA	29/08/2016
SENHOR DO BONFIM	RUA	QUARENTA E OITO	879		MOIZES ZELIO DE SOUSA	01/05/1970
SENHOR DO BONFIM	RUA	56	43	F	RENE SANTOS FERREIRA	03/01/2019
SENHOR DO BONFIM	RUA	49	17		ANGELA MONICA ROSA DE SOUZA	02/06/1981
SENHOR DO BONFIM	RUA	SESSENTA	40		GILMAR CICERO NONATO	25/03/1960
SENHOR DO BONFIM	RUA	CINQUENTA E UM	1076		JOSE CAMERINO RIBEIRO DA SILVA	15/03/1952
SENHOR DO BONFIM	RUA	SESENTA	18		CLEUZA RIBEIRO NONATO	10/06/1952
SENHOR DO BONFIM	RUA	CONQUENTA E DOIS	479		ENZO MARCELO PEREIRA BRITO	11/11/2017
SENHOR DO BONFIM	RUA	53	242		ROSEMIRA ALVES DOS SANTOS	30/08/1981
SENHOR DO BONFIM	TRAVESSA	CINQUENTA E TRES	13		FRANCISCA JARDIM	09/11/1964
SENHOR DO BONFIM	RUA	CINQUENTA E UM	58	SN	JOAQUINA DOS SANTOS GUERRA.	14/05/1961
SENHOR DO BONFIM	RUA	CINQUENTA	114	SN	DEUSENI RODRIGUES DA FRANCA	10/12/1980
SENHOR DO BONFIM	RUA	54	22		RAYSSA GABRYELLE SANTOS SOUZA	14/03/2016
SENHOR DO BONFIM	RUA	CINQUENTA	180		ANNA LETICIA BRITO SOUZA	17/05/2010
SENHOR DO BONFIM	RUA	SESSENTA	107		ANTONIO MARCOS ALMEIDA SILVA	10/07/2011
SENHOR DO BONFIM	RUA	49	49	B	RUANA ALVES LACERDA	31/12/2011
SENHOR DO BONFIM	RUA	54	377		JUSCELIA CORREIA SANTANA	02/11/1986
SENHOR DO BONFIM	RUA	54	17		RANIEL DOS REIS PEREIRA	26/04/2004
SENHOR DO BONFIM	RUA	60	29	SN	IOLANDA ALVES DE ALMEIDA	20/10/1982
SENHOR DO BONFIM	RUA	CINQUENTA E QUATRO	108	SN	ISADORA DE JESUS SILVA	05/06/2013
SENHOR DO BONFIM	RUA	59	420		JOSMALTON DA SILVA MARTINS	21/03/1987
SENHOR DO BONFIM	RUA	61	8		PEDRO PARANHOS DE SANTANA	18/05/1955
SENHOR DO BONFIM	RUA	CINQUENTA E UM	291		FABIANO RODRIGUES ALVES DA SILVA	16/06/1996
SENHOR DO BONFIM	RUA	QUARENTA E OITO	80		MARILUZIA DE SOUZA	15/11/1964
SENHOR DO BONFIM	RUA	50	80		ALCINETE DA PAIXAO SOUZA	23/12/1993

SENHOR DO BONFIM	RUA	CINQUENTA	87		CLESIANA VARGAS DE OLIVEIRA	13/06/1988
SENHOR DO BONFIM	RUA	52	65		RANIENE GOMES SANTOS	01/04/1995
SENHOR DO BONFIM	RUA	SESSENTA	36		DAIANE DA SILVA RIBEIRO	04/06/1996
SENHOR DO BONFIM	RUA	51	1		DANIELA LIMA DOS SANTOS	20/01/1997
SENHOR DO BONFIM	RUA	SESSENTA	11		LUCIENE ALVES MONTEIRO	03/10/1997
SENHOR DO BONFIM	RUA	CINQUENTA	868		JHONATHAN PEREIRA DE SIQUEIRA	29/04/2001
SENHOR DO BONFIM	RUA	57	77	NAO TEM	SAMATHA SANTOS RIBEIRO	12/09/2016
SENHOR DO BONFIM	RUA	55	203		JOSENILSON MARCAL DA SILVA	16/12/1982
SENHOR DO BONFIM	RUA	50	1075		ELAINE FERREIRA PAES LANDIM DA CONCEICAO	14/06/2001
SENHOR DO BONFIM	RUA	52	52		RANIELA TEIXEIRA DO NASCIMENTO	13/10/2000
SENHOR DO BONFIM	RUA	51	1002		GABRYEL HENRYQUE SANTANA ARAUJO	29/12/2016
SENHOR DO BONFIM	RUA	51	1168		CLAUDIO MICHEL DOS SANTOS FARIAS	30/05/2012
SENHOR DO BONFIM	RUA	57	48		ANA LUISA NASCIMENTO JESUS	28/06/2006
SENHOR DO BONFIM	RUA	51	8		ANY CATARINE MUNIZ DE ABREU	06/11/2013
SENHOR DO BONFIM	TRAVESSA	51	8		ANA CLARA DE ARAUJO FERREIRA	08/02/2011
SENHOR DO BONFIM	RUA	CINQUENTA	196		JESSICA NERIS BARBOZA	15/02/2004
SENHOR DO BONFIM	RUA	56	97		DIALMA DOS SANTOS SOUZA	26/12/1989
SENHOR DO BONFIM	RUA	CINQUENTA E SEIS	230		LUAN BORGES DE BRITO	26/09/2002
SENHOR DO BONFIM	RUA	CINQUENTA	14		GIRLENE SANTOS DIAS	13/03/1982
SENHOR DO BONFIM	RUA	48	1058		JOSIMARA DA CUNHA DE JESUS	02/03/1991
SENHOR DO BONFIM	RUA	CINQUENTA E CINCO	209		DERIVALDO GUERRA DO CARMO	06/07/1991
SENHOR DO BONFIM	RUA	57	48		JAMILE FERREIRA DOS SANTOS	30/01/2000
SENHOR DO BONFIM	RUA	CINQUENTA E QUATRO		SN	LUCIANO RIBEIRO DA SILVA	13/12/1979
SENHOR DO BONFIM	RUA	61	447	NAO TEM	ANA PAULA GREGORIO DA SILVA	23/06/1993
SENHOR DO BONFIM	RUA	CINQUENTA E QUATRO	23		JANETE FLORENCIO DOS SANTOS	13/10/1983
SENHOR DO BONFIM	RUA	53	425		GILBERTO NERIS SANTOS	10/07/1971
SENHOR DO BONFIM	RUA	51	56		REGINALDO BATISTA LETTE	11/09/1966
SENHOR DO BONFIM	RUA	QUARENTA E OITO	209		INGRID LORRANE SANTOS VARGAS	26/08/2009
SENHOR DO BONFIM	RUA	51	107		GILMAR NASCIMENTO DE MENEZES	03/08/1992
SENHOR DO BONFIM	RUA	QUARENTA E NOVE	70		ANDERSON PIRES E SILVA	15/12/1993
SENHOR DO BONFIM	RUA	53	244		LUCIENE FELIX DE JESUS	18/11/1994
SENHOR DO BONFIM	RUA	55	2		RAISSA SOUZA RODRIGUES	07/09/2003
SENHOR DO BONFIM	RUA	CINQUENTA E SEIS	278		KAUAN JUNIOR QUEIROZ PORFIRO	16/10/2004
SENHOR DO BONFIM	RUA	56	17		ALTON DOS RES ARAUJO	29/07/1943
SENHOR DO BONFIM	RUA	CINQUENTA E DOIS	36		LORENA LACERDA DE BRITO	01/12/2018
SENHOR DO BONFIM	RUA	CINQUENTA	14	SN	AGATHA ARAUJO DOS SANTOS	17/09/2019
SENHOR DO BONFIM	RUA	51	34		IONE DOS SANTOS REGO	01/10/1985
SENHOR DO BONFIM	RUA	RUA 56	251		JOICLEIDE DE FERREIRA DOS SANTOS	01/10/1983
SENHOR DO BONFIM	RUA	61	400		SILVINO MARQUES DA CRUZ NETO	07/09/1973
SENHOR DO BONFIM	RUA	51	917		RAFAEL LETTE DE ALMEIDA	17/03/1996
SENHOR DO BONFIM	RUA	CINQUENTA E CINCO	64		JOSE ALENCAR DA SILVA	30/06/1959
SENHOR DO BONFIM	RUA	CINQUENTA E SETE	20		JAINGRID DOS SANTOS OLIVEIRA	10/04/2008
SENHOR DO BONFIM	RUA	SESSENTA	26		GILVANEIDE DOS SANTOS BONFIM	04/03/1992
SENHOR DO BONFIM	RUA	SESSENTA	26		GEOVANA DOS SANTOS OLIVEIRA	25/10/2012
SENHOR DO BONFIM	RUA	SESSENTA	26		MARIA VITORIA SANTOS SILVA	23/09/2018
SENHOR DO BONFIM	RUA	SESSENTA	26		MARILENE BARBOSA ALVES	15/09/1961
SENHOR DO BONFIM	RUA	50	221		JOSEVENCE PAZ LANDIM	29/01/1981
SENHOR DO BONFIM	RUA	CINQUENTA	987			

SENHOR DO BONFIM	RUA	CINQUENTA	987		THAIZ LANDIM DA ROCHA	19/08/2000
SENHOR DO BONFIM	RUA	CINQUENTA	987		PAULO MUNIZ DE SOUZA	13/07/1986
SENHOR DO BONFIM	RUA	CINQUENTA	987		PAULO HENRIQUE DE SOUZA LANDIM	23/11/2010
SENHOR DO BONFIM	RUA	53	116		JOELMA DA SILVA ALVES	17/01/1986
SENHOR DO BONFIM	RUA	CINQUENTA E DOIS	27		DIEGO PEREIRA DE ALMEIDA	14/12/1994
SENHOR DO BONFIM	RUA	CINQUENTA E DOIS	27		YURI PEREIRA DE ALMEIDA	23/06/1997
SENHOR DO BONFIM	RUA	CINQUENTA E DOIS	27		DIOGO PEREIRA DE ALMEIDA	06/08/1993
SENHOR DO BONFIM	RUA	CINQUENTA E DOIS	27		EDINAURA PEREIRA DA GAMA	30/06/1976
SENHOR DO BONFIM	RUA	CINQUENTA E DOIS	27		RANNA ARAUJO DE ALMEIDA	16/05/2013
SENHOR DO BONFIM	RUA	CINQUENTA E DOIS	27		GISELE PEREIRA BONFIM	29/04/1997
SENHOR DO BONFIM	RUA	49	856		BRENDA YSADORA PAIVA	14/06/2019
SENHOR DO BONFIM	RUA	54	90		ROSEANE PAIVA DA SILVA	24/05/2000
SENHOR DO BONFIM	RUA	54	90		THAIS SANTOS DE SOUZA	21/02/2000
SENHOR DO BONFIM	RUA	53	10		CASSIA GOMES OLIVEIRA	04/04/2000
SENHOR DO BONFIM	RUA	54	98		TAIS YONARA FRANCELIINO GUERRA	04/06/1997
SENHOR DO BONFIM	RUA	CINQUENTA E CINCO	55		MARIA LUIZA FRANCELIINO BORGES	24/10/2015
SENHOR DO BONFIM	RUA	CINQUENTA E CINCO	55		ISAURA TEODORIO COSTA	11/08/1998
SENHOR DO BONFIM	RUA	CINQUENTA E SEIS	272		VICENTE RODRIGUES COSTA	10/03/2018
SENHOR DO BONFIM	RUA	CINQUENTA E SEIS	272		EDMARIA ARAUJO DE SOUZA	02/03/1984
SENHOR DO BONFIM	RUA	CINQUENTA E SEIS	272		EMMARIA ARAUJO DE SOUZA	28/05/2003
SENHOR DO BONFIM	RUA	CINQUENTA E SEIS	6		LAISLA DE SOUZA SANTOS	05/10/2008
SENHOR DO BONFIM	RUA	CINQUENTA E SEIS	6		CARLA ELZABETE ARAUJO DE SOUZA	09/11/2000
SENHOR DO BONFIM	RUA	CINQUENTA E SEIS	6		DIEGO DE SOUZA SANTOS	15/11/2005
SENHOR DO BONFIM	RUA	CINQUENTA E SEIS	6		MARIA EMILIA SOUZA SANTOS	09/03/2013
SENHOR DO BONFIM	RUA	CINQUENTA E SEIS	6		ROMILTON ARAUJO DE SOUZA	26/07/2018
SENHOR DO BONFIM	RUA	CINQUENTA E SEIS	6		RILARY VITORIA ARAUJO DE SOUZA	24/10/1981
SENHOR DO BONFIM	RUA	CINQUENTA E SEIS	6		CLERISTON ASSIS DE JESUS	01/08/2000
SENHOR DO BONFIM	RUA	CINQUENTA E SEIS	85		JESSICA SILVA DE JESUS	12/06/1999
SENHOR DO BONFIM	RUA	CINQUENTA E SEIS	85		CLEILTON SILVA DE JESUS	26/04/1976
SENHOR DO BONFIM	RUA	CINQUENTA E SEIS	85		IRAEUSA ROCHA DE MELO	26/04/1976
SENHOR DO BONFIM	RUA	CINQUENTA E SEIS	22		VINICIUS ROCHA ARAUJO	10/01/2003
SENHOR DO BONFIM	RUA	50	22		KELVIN ROCHA ARAUJO	23/06/2005
SENHOR DO BONFIM	RUA	50	22		DAVI DE SOUSA NASCIMENTO	09/11/2019
SENHOR DO BONFIM	RUA	50	22		DALTON CARLOS DO NASCIMENTO	25/01/1989
SENHOR DO BONFIM	RUA	CINQUENTA E DOIS	300		AMANDA DE SOUSA SANTOS	28/08/1998
SENHOR DO BONFIM	RUA	CINQUENTA E DOIS	300		DERMIVAL RODRIGUES DA SILVA	01/02/1966
SENHOR DO BONFIM	RUA	CINQUENTA E DOIS	300		JAILTON LUIZ DOS SANTOS JUNIOR	09/10/1993
SENHOR DO BONFIM	RUA	54	26	142	SINVAL DIAS DE CARVALHO	12/03/1969
SENHOR DO BONFIM	RUA	56	14		LAYLA EMANUELE DE ARAUJO GUERRA	10/04/2015
SENHOR DO BONFIM	RUA	51	1051		VALDINEYDE DIAS DE ARAUJO	28/11/1974
SENHOR DO BONFIM	RUA	51	1051		SOLANGE DE ARAUJO CARVALHO	21/10/1998
SENHOR DO BONFIM	RUA	51	1051		PAULO KAUAN DE ARAUJO CARVALHO	26/12/2007
SENHOR DO BONFIM	RUA	51	1051		YASMIN MARQUES DO NASCIMENTO	24/02/2002
SENHOR DO BONFIM	RUA	51	1051		FRANCISCA MARQUES DOS SANTOS	24/04/1972
SENHOR DO BONFIM	RUA	51	1051		ANA BEATRIZ MARQUES DO NASCIMENTO	04/09/2006
SENHOR DO BONFIM	RUA	51	1051		DHONNATA MARQUES DO NASCIMENTO	22/02/2014
SENHOR DO BONFIM	RUA	51	17		ADRIANA MARQUES DO NASCIMENTO	15/04/1995
SENHOR DO BONFIM	RUA	51	17		PEDRO LUCAS ALVES DE SOUZA	14/06/2011
SENHOR DO BONFIM	RUA	49	833			

SENHOR DO BONFIM	RUA	49	833	MANUELA CALDEIRA ALVES	01/05/1988
SENHOR DO BONFIM	RUA	49	833	FABRICIO ALVES DE SOUZA	27/04/2005
SENHOR DO BONFIM	RUA	49	833	KATHELEEN ALVES DE SOUZA	06/07/2009
SENHOR DO BONFIM	RUA	CINQUENTA E SEIS	29	AURENILDA DA SILVA	18/11/1977
SENHOR DO BONFIM	RUA	CINQUENTA E SEIS	29	JAEISON DA SILVA DE JESUS	01/11/2008
SENHOR DO BONFIM	RUA	CINQUENTA E SEIS	29	ALICE RODRIGUES DA SILVA	19/12/2017
SENHOR DO BONFIM	RUA	CINQUENTA E SEIS	29	CAROLINA DA SILVA DE JESUS	23/07/2007
SENHOR DO BONFIM	RUA	CINQUENTA E SEIS	29	ALINE DA SILVA	15/01/2001
SENHOR DO BONFIM	RUA	57	65	REGINALDO DA SILVA LOPES	15/02/1997
SENHOR DO BONFIM	RUA	57	65	EVALDO DOS SANTOS LOPES	08/09/1973
SENHOR DO BONFIM	RUA	57	65	ANDRE LUIZ DE SOUZA CARVALHO	04/01/1986
SENHOR DO BONFIM	RUA	56	346	DEISIARA CAVALCANTE DO NASCIMENTO	18/07/1998
SENHOR DO BONFIM	RUA	51	52	VERA LUCIA SANTOS DA SILVA	01/09/2015
SENHOR DO BONFIM	RUA	SESSENTA	41	EDVANIA LOPES SANTOS	01/09/1992
SENHOR DO BONFIM	RUA	SESSENTA	41	ANNA LIVIA SANTOS DA SILVA	13/10/2019
SENHOR DO BONFIM	RUA	SESSENTA	41	ANDERSON FERREIRA DA SILVA	11/07/1978
SENHOR DO BONFIM	RUA	SESSENTA	41	RICARDO DOS SANTOS OLIVEIRA	07/09/1983
SENHOR DO BONFIM	RUA	56	364	ANTONIA BATISTA DA SILVA OLIVEIRA	04/09/1985
SENHOR DO BONFIM	RUA	56	364	TAMIRES FERREIRA DA SILVA	21/06/2001
SENHOR DO BONFIM	RUA	56	364	JESSIANE DE SENA BORGES DE FRANCA	02/03/2004
SENHOR DO BONFIM	RUA	48	51	JULIENE DE SENA BORGES DE SANTANA	11/02/2001
SENHOR DO BONFIM	RUA	48	51	DOMINGOS ANTONIO DE FRANCA	26/05/1978
SENHOR DO BONFIM	RUA	48	51	LUCIVANIA DE SENA BORGES	26/04/1982
SENHOR DO BONFIM	RUA	48	51	SAMUEL ANTONIO DE SENA BORGES DE FRANCA	24/11/2015
SENHOR DO BONFIM	RUA	48	51	LEONICE FRANCELINA NONATO	19/08/1985
SENHOR DO BONFIM	RUA	CINQUENTA E SEITE	373	MICAELA NONATO DOS SANTOS	21/09/2006
SENHOR DO BONFIM	RUA	CINQUENTA E SEITE	373	LEONARDO NONATO DOS SANTOS	28/06/2008
SENHOR DO BONFIM	RUA	CINQUENTA E SEITE	373	PEDRO LUCAS NONATO DE OLIVEIRA	07/06/2019
SENHOR DO BONFIM	RUA	CINQUENTA E SEITE	373	MAYCON NONATO DOS SANTOS	16/01/2005
SENHOR DO BONFIM	RUA	CINQUENTA E SEITE	373	KAUAN FRANCELINA NONATO	13/04/2015
SENHOR DO BONFIM	RUA	CINQUENTA E UM	1278	DOMINGA SANTOS ALVES	27/11/1955
SENHOR DO BONFIM	RUA	CINQUENTA E DOIS	104	ROSILEIDE SANTOS DA COSTA	27/08/1975
SENHOR DO BONFIM	RUA	CINQUENTA E DOIS	104	EDUARDO DA COSTA SANTOS	04/11/2002
SENHOR DO BONFIM	RUA	CINQUENTA E DOIS	104	PEDRO FLORENCIO DOS SANTOS	23/12/1969
SENHOR DO BONFIM	RUA	CINQUENTA E DOIS	104	PAULA DA COSTA SANTOS	06/12/1999
SENHOR DO BONFIM	RUA	CINQUENTA E DOIS	104	ANA CLARA SANTOS SOUZA	29/07/2011
SENHOR DO BONFIM	RUA	CINQUENTA E OITO	64	JHENIFFE GABRIELLY PEREIRA DOS SANTOS	24/09/2007
SENHOR DO BONFIM	RUA	CINQUENTA E OITO	64	GLEICE KELLY PEREIRA DOS SANTOS	01/06/2005
SENHOR DO BONFIM	RUA	CINQUENTA E OITO	64	MALU SANTOS XAVIER	23/01/2018
SENHOR DO BONFIM	RUA	CINQUENTA E OITO	64	POLLANA PEREIRA DOS SANTOS	23/01/1985
SENHOR DO BONFIM	RUA	CINQUENTA E QUATRO	170	ALYSSON RODRIGUES DE SOUZA	18/12/2007
SENHOR DO BONFIM	RUA	CINQUENTA E QUATRO	170	LOURRANNY RODRIGUES DE SOUZA	04/11/2009
SENHOR DO BONFIM	RUA	CINQUENTA E QUATRO	170	GABRIEL DE SOUZA MARQUES	28/11/2017
SENHOR DO BONFIM	RUA	CINQUENTA E QUATRO	170	SOLANGE RODRIGUES DE SOUZA	25/07/1989
SENHOR DO BONFIM	RUA	CINQUENTA E DOIS	20	VIVALDO TRINDADE LETTE	03/10/1988
SENHOR DO BONFIM	RUA	CINQUENTA E DOIS	20	ANANDA PEREIRA LETTE	18/07/2012
SENHOR DO BONFIM	RUA	CINQUENTA E DOIS	20	LEONILDA PEREIRA DE SOUZA SILVA	29/12/1991

SENHOR DO BONFIM	RUA	CINQUENTA E TRES	244	A		HYNGRID ARAUJO DOS SANTOS	09/03/2017
SENHOR DO BONFIM	RUA	CINQUENTA E TRES	244	A		THALYNE DOS SANTOS FERREIRA	12/05/2013
SENHOR DO BONFIM	RUA	CINQUENTA E TRES	244	A		IARLA DA SILVA RIO BRANCO	15/06/2001
SENHOR DO BONFIM	RUA	CINQUENTA E TRES	244	A		BRENO DOS SANTOS FERREIRA	13/01/2010
SENHOR DO BONFIM	RUA	CINQUENTA E TRES	244	A		THAMARA ARAUJO DOS SANTOS	04/04/1994
SENHOR DO BONFIM	RUA	CINQUENTA E TRES	244	A		LUCIANO BRAYON DOS SANTOS	27/06/2014
SENHOR DO BONFIM	RUA	CINQUENTA E OITO	67	A		FABIANA SANTOS DE SOUZA	15/05/2000
SENHOR DO BONFIM	RUA	CINQUENTA E OITO	67	A		JOSE RODRIGUES DE SOUZA	01/05/1997
SENHOR DO BONFIM	RUA	CINQUENTA E OITO	67	A		CHRISTIAN SANTOS RODRIGUES	26/03/2017
SENHOR DO BONFIM	RUA	CINQUENTA E QUATRO	50	A		ALICE DE PAULA SANTOS	13/02/1962
SENHOR DO BONFIM	RUA	CINQUENTA E QUATRO	50			ADILINO RODRIGUES DOS SANTOS	12/06/1962
SENHOR DO BONFIM	RUA	CINQUENTA E QUATRO	110			ESTEFANIA BARBOSA DOS SANTOS	09/07/1991
SENHOR DO BONFIM	RUA	60	995	A		EDILSON BERTOLDO DOS SANTOS	07/05/1988
SENHOR DO BONFIM	RUA	CINQUENTA	25			KETILYN MONIQUE DA CONCEICAO OLIVEIRA	28/05/2014
SENHOR DO BONFIM	RUA	53	25			FLAVIA SANTOS DA CONCEICAO	02/02/1996
SENHOR DO BONFIM	RUA	53	25			RAVILA SANTOS DA SILVA	20/08/2017
SENHOR DO BONFIM	RUA	57	279			JARIEL BAHIA SANTOS	17/02/2003
SENHOR DO BONFIM	RUA	57	279			JOAO DE JESUS SANTOS	31/12/1980
SENHOR DO BONFIM	RUA	57	279			ELLEN RAQUEL BAHIA DA SILVA	21/07/1999
SENHOR DO BONFIM	RUA	57	279			EDINEIDE DOS SANTOS BAHIA	23/11/1979
SENHOR DO BONFIM	RUA	57	279			JADSON BAHIA SANTOS	20/03/2006
SENHOR DO BONFIM	RUA	57	279			JAQUIEL BAHIA SANTOS	13/05/2001
SENHOR DO BONFIM	RUA	57	279			ISRAEL MIRANDA DA SILVA	17/12/1998
SENHOR DO BONFIM	RUA	CINQUENTA	2	SN		NATALIA DO NASCIMENTO ALVES	26/12/1995
SENHOR DO BONFIM	RUA	CINQUENTA	2	SN		PAULO DO NASCIMENTO ALVES	19/08/1997
SENHOR DO BONFIM	RUA	CINQUENTA	2	SN		JOAO PEDRO LETTE DO NASCIMENTO	05/11/2019
SENHOR DO BONFIM	RUA	CINQUENTA E UIM	17			ADRIANA MARQUES DO NASCIMENTO	15/04/1995
SENHOR DO BONFIM	RUA	CINQUENTA E UIM	17			JOANA ANGELICA CALDEIRA DOS SANTOS	29/10/1992
SENHOR DO BONFIM	RUA	58	90			GABRIEL CALDEIRA DOS SANTOS	26/07/2012
SENHOR DO BONFIM	RUA	58	90			LUZIA ISABELA CALDEIRA DOS SANTOS	13/12/2016
SENHOR DO BONFIM	RUA	58	90			GABRIELA CALDEIRA DOS SANTOS	30/11/2013
SENHOR DO BONFIM	RUA	58	90			JORGE DOS SANTOS	02/02/1993
SENHOR DO BONFIM	RUA	58	90			ALTON SANTANA SANTOS	20/03/1992
SENHOR DO BONFIM	RUA	RUA 58	63			ANDREA PIRES E SILVA	12/08/1995
SENHOR DO BONFIM	RUA	RUA 58	63			MONALISA PIRES SANTANA	07/10/2015
SENHOR DO BONFIM	RUA	RUA 58	63			MONICA PIRES SANTANA	11/04/2018
SENHOR DO BONFIM	RUA	RUA 58	63			CELMA BARBOSA	16/02/1978
SENHOR DO BONFIM	RUA	CINQUENTA E SEIS	245			LAIANE BARBOZA DA SILVA	19/10/2000
SENHOR DO BONFIM	RUA	CINQUENTA E SEIS	245			LAYS BARBOZA DA SILVA	07/04/2013
SENHOR DO BONFIM	RUA	CINQUENTA E SEIS	245			LORRANE CAETANO DOS SANTOS	09/05/2011
SENHOR DO BONFIM	RUA	58	55			EDIANA DA CRUZ DOS SANTOS	26/08/1990
SENHOR DO BONFIM	RUA	58	55			ANNE SOFIA CAETANO DOS SANTOS	18/03/2019
SENHOR DO BONFIM	RUA	58	55			NICOLLY ISABELE NASCIMENTO CRUZ	08/03/2014
SENHOR DO BONFIM	RUA	QUARENTA E NOVE	97			ALANE NASCIMENTO DA SILVA	13/03/1994
SENHOR DO BONFIM	RUA	QUARENTA E NOVE	97			SEBASTIANA DA CONCEICAO	06/01/1949
SENHOR DO BONFIM	RUA	57	60			NEUZILDA RODRIGUES DOS SANTOS	09/06/1968
SENHOR DO BONFIM	RUA	CINQUENTA E UIM	41			ANA MARIA DOS SANTOS SOUZA	12/11/1954
SENHOR DO BONFIM	RUA PARTICULAR		32				

SENHOR DO BONFIM	RUA	57	138		RIHANNA OLIVEIRA SANTOS	13/04/2019
SENHOR DO BONFIM	RUA	57	138		JULIANA SILVA SANTOS	25/09/2002
SENHOR DO BONFIM	RUA	57	138		EMILIE PEREIRA DOS SANTOS	19/06/2006
SENHOR DO BONFIM	RUA	57	138		CAMILLE PEREIRA DOS SANTOS	04/08/2009
SENHOR DO BONFIM	RUA	57	138		LUZINEIDE DOS SANTOS SILVA	14/07/1983
SENHOR DO BONFIM	RUA	57	138		KETLYN PEREIRA DOS SANTOS	21/07/2016
SENHOR DO BONFIM	RUA	50	57		ALBERTINA ALVES DOS SANTOS	24/08/1966
SENHOR DO BONFIM	RUA	50	57		ELENE ALVES DA SILVA	19/02/2006
SENHOR DO BONFIM	RUA	51	77		LUZINETE OLIVEIRA GUERRA	06/06/1976
SENHOR DO BONFIM	RUA	51	77		LAIS ELAINE OLIVEIRA GUERRA	09/07/2008
SENHOR DO BONFIM	RUA	51	77		KAUAN OLIVEIRA GUERRA	26/10/2003
SENHOR DO BONFIM	RUA	51	77		JOAO ALBERTO DA SILVA GUERRA	15/07/1983
SENHOR DO BONFIM	RUA	51	77		KAIKY NUNES DOS SANTOS	12/07/2004
SENHOR DO BONFIM	RUA	51	14		ARTHUR PIETRO NUNES DOS SANTOS	24/11/2014
SENHOR DO BONFIM	RUA	51	14		MARIA LUIZA NUNES DA SILVA	30/07/2006
SENHOR DO BONFIM	RUA	51	14		ANA CLARA NUNES DA SILVA SANTOS	20/03/2009
SENHOR DO BONFIM	RUA	51	14		LARISSA NUNES DOS SANTOS	27/08/2003
SENHOR DO BONFIM	RUA	51	14		MARIA JOSE NUNES DA SILVA	18/03/1986
SENHOR DO BONFIM	RUA	53	32		JOHN KLEI DOS SANTOS LIMA	14/03/1982
SENHOR DO BONFIM	RUA	53	76		RALTON RODRIGUES PAES LANDIMI	30/07/1999
SENHOR DO BONFIM	RUA	48	1205		GILDEMAR DE BRITO QUEIROZ JUNIOR	30/06/1985
SENHOR DO BONFIM	RUA	48	15		RUBENS SOUSA DE JESUS	04/03/1995
SENHOR DO BONFIM	RUA	61	447		TALITA RODRIGUES DOS SANTOS	19/11/1995
SENHOR DO BONFIM	RUA	61	447		ENILDA RODRIGUES DA SILVA	07/07/2014
SENHOR DO BONFIM	RUA	61	447		LEVI RODRIGUES DA SILVA	20/08/2016
SENHOR DO BONFIM	RUA	61	447		ERENILDO RODRIGUES DA SILVA	03/08/2018
SENHOR DO BONFIM	RUA	61	447		ERICA DA SILVA BARBOSA	24/12/1984
SENHOR DO BONFIM	RUA	53	359		ELEN KAROLINE BARBOSA DOS SAANTOS	30/06/2009
SENHOR DO BONFIM	RUA	53	26		JOANA ALVES DA SILVA	07/07/1999
SENHOR DO BONFIM	RUA	50	26		RENI MARQUES DE SOUZA	10/02/1977
SENHOR DO BONFIM	RUA	51	1375	SN	ROGERIO FERREIRA PAES LANDIMI	02/04/1988
SENHOR DO BONFIM	RUA	51	61		JULIA VITORIA BISPO DE SOUSA ALVES	20/05/2013
SENHOR DO BONFIM	RUA	51	882		CAROLINE BISPO DOS SANTOS	16/06/1992
SENHOR DO BONFIM	RUA	55	882		JOAO GABRIEL GARCIA CARDOSO	06/08/2008
SENHOR DO BONFIM	RUA	55	45		PRISCILLA GARCIA COUTINHO	11/03/1992
SENHOR DO BONFIM	RUA	55	45		JOEL FERREIRA DOS SANTOS	17/06/1940
SENHOR DO BONFIM	RUA	55	102		FABIO NEVES RODRIGUES	15/01/2000
SENHOR DO BONFIM	RUA	55	15		MARIA EVANGELISTA RODRIGUES	03/06/1980
SENHOR DO BONFIM	RUA	55	15		SAMUEL EVANGELISTA RODRIGUES	25/06/1988
SENHOR DO BONFIM	RUA	61	15		ARISTOTELES PEREIRA DOS SANTOS FILHO	05/03/1994
SENHOR DO BONFIM	RUA	61	930		KAUANE DA SILVA FARIAS	30/09/1997
SENHOR DO BONFIM	RUA	61	17		CARLOS DOS SANTOS FARIAS	30/01/1975
SENHOR DO BONFIM	RUA	61	17		UALAS PEREIRA DA CRUZ	14/08/1993
SENHOR DO BONFIM	RUA	61	60		ROGERIO TEODORO DOS SANTOS SOUZA	08/02/1993
SENHOR DO BONFIM	RUA	61	69		NAILTON CAMANDAROBA DA COSTA	17/11/2004
SENHOR DO BONFIM	RUA	61	125		MAIARA CAMANDAROBA DA COSTA	08/09/1999
SENHOR DO BONFIM	RUA	61	125		EDMARIO CAMANDAROBA DA COSTA	12/06/1998

SENHOR DO BONFIM	RUA	CINQUENTA E TRES	125		EDJANE DO NASCIMENTO CAMANDARORA	27/03/1973
SENHOR DO BONFIM	RUA	CINQUENTA E TRES	125		VALDEMAR GERALDO DA COSTA	23/11/1961
SENHOR DO BONFIM	RUA	54	4		LUANA DOS SANTOS RODRIGUES	22/08/1994
SENHOR DO BONFIM	RUA	54	4		LEONICE DOS SANTOS RODRIGUES	03/12/1970
SENHOR DO BONFIM	RUA	54	4		LOURIVALDO BORGES RODRIGUES	21/08/1969
SENHOR DO BONFIM	RUA	SESSENTA	99		MAILTON PEREIRA DE BRITO	05/02/1996
SENHOR DO BONFIM	RUA	SESSENTA	99		AYLA RODRIGUES DE BRITO	06/12/2017
SENHOR DO BONFIM	RUA	SESSENTA	99		LUSIMAR OLIVEIRA RODRIGUES	07/07/1997
SENHOR DO BONFIM	RUA	SESSENTA	99		Alice RODRIGUES DE BRITO	08/03/2014
SENHOR DO BONFIM	RUA	CINQUENTA E DOIS	51	SN	REGINALDO DE SOUZA SANTANA	13/10/1997
SENHOR DO BONFIM	RUA	CINQUENTA E DOIS	51	SN	ROSINEIRE SOUZA DE SANTANA	21/10/1993
SENHOR DO BONFIM	RUA	CINQUENTA E DOIS	51	SN	ANA CLARA SOUZA RODRIGUES	11/08/2018
SENHOR DO BONFIM	RUA	CINQUENTA E DOIS	51	SN	JULIANA SOUZA SANTANA	15/11/1999
SENHOR DO BONFIM	RUA	CINQUENTA E DOIS	51	SN	GRACIELA DE SOUZA SANTANA	23/12/2002
SENHOR DO BONFIM	RUA	CINQUENTA E DOIS	51	SN	THARLES DE SANTANA MALVEIRA	19/05/2015
SENHOR DO BONFIM	RUA	49	892	A	RELANE NUNES DOS SANTOS	04/01/2004
SENHOR DO BONFIM	RUA	49	892	A	GIOVANNIA NUNES LACERDA	25/10/2013
SENHOR DO BONFIM	RUA	49	892	A	JOELMA NUNES LACERDA	28/07/2016
SENHOR DO BONFIM	RUA	49	892	A	ALAN NUNES LACERDA	05/01/2012
SENHOR DO BONFIM	RUA	49	892	A	GENIVAN NUNES DOS SANTOS	09/04/2005
SENHOR DO BONFIM	RUA	49	892	A	ANNY ISABELA NUNES LACERDA	05/08/2018
SENHOR DO BONFIM	RUA	49	892	A	ROSANA NUNES DA SILVA	03/10/1984
SENHOR DO BONFIM	RUA	49	892	A	NOELTON FRANCA BISPO	06/10/2008
SENHOR DO BONFIM	RUA	CINQUENTA E TRES	358	CASA	LUZIA DE FRANCA	10/02/1985
SENHOR DO BONFIM	RUA	CINQUENTA E TRES	358	CASA	SAMARA DE FRANCA BISPO	30/09/2000
SENHOR DO BONFIM	RUA	CINQUENTA E TRES	358	CASA	VITORIA HELEN SOUZA OLIVEIRA	06/04/2001
SENHOR DO BONFIM	RUA	53	27	CASA	WILSON FERNANDES RIBEIRO	07/05/1949
SENHOR DO BONFIM	RUA	RUA 52	291		EUSENAIDE ALVES FEITOSA	04/06/1979
SENHOR DO BONFIM	RUA	51	1082		UEILA FEITOSA DE SOUZA	28/07/1998
SENHOR DO BONFIM	RUA	51	1082		WENDEL FEITOSA DE SOUZA	10/09/2002
SENHOR DO BONFIM	RUA	51	1082		WEBERTH FEITOSA DE SOUZA	24/11/2008
SENHOR DO BONFIM	RUA	51	1082		IOMARA PEREIRA DOS SANTOS SILVA	16/06/1991
SENHOR DO BONFIM	RUA	50	998		GRACIOULINA FRANCISCA DE SANTANA	10/07/1957
SENHOR DO BONFIM	RUA	56	88		MURILO SILVA DOS SANTOS	05/06/2018
SENHOR DO BONFIM	RUA	CINQUENTA E SEIS	398		MARIA EUNICE DA SILVA	25/02/1975
SENHOR DO BONFIM	RUA	CINQUENTA E SEIS	398		MARISSA SILVA GOMES	19/12/1997
SENHOR DO BONFIM	RUA	CINQUENTA E SEIS	398		EVERTON CAETANO DO NASCIMENTO	15/03/1987
SENHOR DO BONFIM	RUA	56	374		ANA KARINE LETTE DE ALMEIDA	17/05/1996
SENHOR DO BONFIM	RUA	RUA 58	66		MAANNY LETTE DOS SANTOS	21/05/2000
SENHOR DO BONFIM	RUA	RUA 58	66		ANA CRISTINA PEREIRA LETTE	18/03/1978
SENHOR DO BONFIM	RUA	RUA 58	66		JOSIMAR LETTE DOS SANTOS	17/10/2004
SENHOR DO BONFIM	RUA	RUA 58	66		LEANDRO DA SILVA CUNHA	27/06/1995
SENHOR DO BONFIM	RUA	SESSENTA E UM	67		ADRIANO ARAUJO DOS SANTOS	30/12/1983
SENHOR DO BONFIM	RUA	QUARENTA E OITO	19	C	MARIA FRANCISCA DA SILVA FILHA	15/11/1956
SENHOR DO BONFIM	RUA	CINQUENTA E TRES	13		DOMINGOS DE SOUZA SILVA	05/05/2005
SENHOR DO BONFIM	RUA	CINQUENTA	185		JOAO VITOR SILVA SOUZA	15/09/2004
SENHOR DO BONFIM	RUA	CINQUENTA	185		FABIANO SOUZA SILVA	08/01/2004
SENHOR DO BONFIM	RUA	CINQUENTA	185			



SENHOR DO BONFIM	RUA	CINQUENTA	185	SN	CRISTINA AADONCIA ALVES DE SOUZA	15/08/1967
SENHOR DO BONFIM	RUA	54	219	SN	RANIEL SANTOS PEREIRA	28/08/2008
SENHOR DO BONFIM	RUA	54	219	SN	JARILANE GOMES PEREIRA	12/03/1993
SENHOR DO BONFIM	RUA	54	219	SN	ANA BEATRIZ PEREIRA SANTOS	04/01/2015
SENHOR DO BONFIM	RUA	54	219	SN	LEONARDO PEREIRA SANTOS	24/06/1988
SENHOR DO BONFIM	RUA	51	1073		RYAN MARTINS DE CARVALHO	09/07/2010
SENHOR DO BONFIM	RUA	51	1073		MIQUEIAS MARTINS DE CARVALHO	13/04/2014
SENHOR DO BONFIM	RUA	51	1073		ANTONIA MARTINS DE CARVALHO	14/06/1988
SENHOR DO BONFIM	RUA	51	1073		MANOEL DE MEIRA E SILVA	10/12/1954
SENHOR DO BONFIM	RUA	CINQUENTA E TRES	242		VALDOMIRO DOS SANTOS	18/12/1987
SENHOR DO BONFIM	RUA	QUARENTA E OITO	826		LUIS CARLOS CARVALHO DA SILVA	07/09/1995
SENHOR DO BONFIM	RUA	CINQUENTA E TRES	46		KAUANE MARTINS DE SILVA	30/01/2005
SENHOR DO BONFIM	RUA	CINQUENTA E TRES	46		LUCCA MARTINS CARVALHO DA SILVA	13/11/2017
SENHOR DO BONFIM	RUA	CINQUENTA E TRES	46		ALCIENE RODRIGUES ALVES	19/01/1996
SENHOR DO BONFIM	RUA	59	142		FRANCINETE BATISTA DA SILVA	27/10/1965
SENHOR DO BONFIM	RUA	56	204		SEBASTIAO DO NASCIMENTO BRITO	14/01/1966
SENHOR DO BONFIM	RUA	56	204		LEOPOLDO DE OLIVEIRA LIMA	20/04/1965
SENHOR DO BONFIM	RUA	61	448		EDILSON NERES DOS SANTOS	03/04/1969
SENHOR DO BONFIM	RUA	58	22		JOAO VIEIRA DA SILVA	08/03/1992
SENHOR DO BONFIM	RUA	CINQUENTA E CINCO	381		FRANCISCO PEREIRA NUNES	10/03/1959
SENHOR DO BONFIM	RUA	CINQUENTA	25	C	MOACY DE SOUZA BRITO	20/02/1998
SENHOR DO BONFIM	RUA	QUARENTA E NOVE	85	SN	PAULINA DE JESUS BISPO	02/04/1969
SENHOR DO BONFIM	RUA	49	35	SN	RICARDO MOREIRA ALVES	03/08/1964
SENHOR DO BONFIM	RUA	49	35	SN	VICTOR BISPO ALVES	20/06/2001
SENHOR DO BONFIM	RUA	49	35	SN	JADY RODRIGUES MENDEIROS	12/06/2016
SENHOR DO BONFIM	RUA	QUARENTA E NOVE	1327		RAIANA RODRIGUES SANTOS	30/05/1995
SENHOR DO BONFIM	RUA	QUARENTA E NOVE	1327		ALISSON RODRIGUES SANTOS	24/09/2013
SENHOR DO BONFIM	RUA	QUARENTA E NOVE	1327		SARAH AMANUELLY SOUZA CONCEICAO	14/09/2016
SENHOR DO BONFIM	RUA	SESENTA	28		MARCELO DE BRITO SOUZA	28/03/2006
SENHOR DO BONFIM	RUA	SESENTA	28		ELOISIA VITOR DE SOUZA	19/03/2004
SENHOR DO BONFIM	RUA	SESENTA	28		ERICK DE BRITO SOUZA	04/07/2001
SENHOR DO BONFIM	RUA	SESENTA	28		JOERICA BRITO DE SOUZA	30/06/1999
SENHOR DO BONFIM	RUA	SESENTA	28		GABRIEL DA CRUZ MARIANO	13/05/2012
SENHOR DO BONFIM	RUA	CINQUENTA E SETE	320		SAMUEL DA CRUZ MARIANO	27/12/2014
SENHOR DO BONFIM	RUA	CINQUENTA E SETE	320		MARIA APARECIDA DA CRUZ MARIANO	09/10/1992
SENHOR DO BONFIM	RUA	CINQUENTA E SETE	320		HEVELY MONTEIRO ARAUJO DOS SANTOS	14/01/2000
SENHOR DO BONFIM	RUA	CINQUENTA E SETE	242		JASON EMANOEL SANTOS ARAUJO	08/02/2017
SENHOR DO BONFIM	RUA	CINQUENTA E QUATRO	242		ROBSON CLESSIO BARRETO DE MELO	06/03/1999
SENHOR DO BONFIM	RUA	CINQUENTA E UM	180		ANGELA MARCELLA BARRETO DE MELO	14/09/2013
SENHOR DO BONFIM	RUA	CINQUENTA E UM	180		MARIA LUYZA BARRETO MELO	02/06/2015
SENHOR DO BONFIM	RUA	CINQUENTA E UM	180		ANGELA MARIA ALVES BARRETO	27/06/1973
SENHOR DO BONFIM	RUA	CINQUENTA E UM	180		ADRIANA DOS SANTOS FERREIRA	17/02/1990
SENHOR DO BONFIM	RUA	CINQUENTA E DOIS	148		ALBERTT FERREIRA DE SOUZA	01/02/2005
SENHOR DO BONFIM	RUA	CINQUENTA E DOIS	148		ELIZABETH PEREIRA DA SILVA	08/03/1957
SENHOR DO BONFIM	RUA	55	58		ROZENI MARIA DA SILVA	18/05/1944
SENHOR DO BONFIM	RUA	CINQUENTA E SEIS	114		ROGERIO DE ALMEIDA MARTINS	09/06/1988
SENHOR DO BONFIM	RUA	CINQUENTA E NOVE	89		DIEGO FERREIRA SANTOS	24/04/2001
SENHOR DO BONFIM	RUA	49	876			



SENHOR DO BONFIM	RUA	51	69	69	KEVEN HENRIQUE COSMO NEPOMOCENO	01/10/2014
SENHOR DO BONFIM	RUA	51	69	69	MARCELO RIBEIRO NEPOMUCENO	22/09/2004
SENHOR DO BONFIM	RUA	51	69	69	MARIA CECILIA COSMO NEPOMUCENO	14/06/2017
SENHOR DO BONFIM	RUA	51	69	69	KAYO LUCAS PEREIRA NEPOMUCENO	03/11/2011
SENHOR DO BONFIM	RUA	51	69	69	CARLANE COSMO NEPOMUCENO	11/11/1999
SENHOR DO BONFIM	RUA	51	197	197	JOSE HENRIQUE PEREIRA DA SILVA	09/06/2018
SENHOR DO BONFIM	RUA	60	197	197	JOCILENE PEREIRA DA SILVA	04/12/1989
SENHOR DO BONFIM	RUA	60	23	23	IZENHOR CRISTIANO DE ALMEIDA SOUZA	16/03/1976
SENHOR DO BONFIM	RUA	60	261	261	LUCIENE DOS SANTOS ROQUE	21/05/1981
SENHOR DO BONFIM	RUA	52	261	261	DERMEVAL RODRIGUES DOS SANTOS FILHO	01/05/2017
SENHOR DO BONFIM	RUA	52	261	261	GENIVALDO RODRIGUES DOS SANTOS	01/05/2017
SENHOR DO BONFIM	RUA	52	261	261	VICTOR MANOEL DOS SANTOS LIMA	12/05/2006
SENHOR DO BONFIM	RUA	52	261	261	ANNA CLARA DOS SANTOS RODRIGUES	13/05/2014
SENHOR DO BONFIM	RUA	52	261	261	ANA JULIA FIGUEREDO SANTANA	03/12/2018
SENHOR DO BONFIM	RUA	1067	1067	1067	RAIRA SANTANA SOUZA	07/01/2003
SENHOR DO BONFIM	RUA	1067	135	135	NAIR RODRIGUES SOUZA	27/07/1946
SENHOR DO BONFIM	RUA	54	30	30	MARCOS VINICIUS SANTOS DA GAMA	13/11/2009
SENHOR DO BONFIM	RUA	54	30	30	FERNANDA ARAUJO DOS SANTOS	15/06/1988
SENHOR DO BONFIM	RUA	54	30	30	KAUAN SANTOS DA GAMA	12/06/2005
SENHOR DO BONFIM	RUA	54	30	30	FELIPE MANUEL SANTOS DA GAMA	21/04/2017
SENHOR DO BONFIM	RUA	54	30	30	ELIXANDRE SANTOS DA GAMA	29/04/2016
SENHOR DO BONFIM	RUA	54	30	30	CATARINA OLIVEIRA DE ALMEIDA	28/03/1989
SENHOR DO BONFIM	RUA	48	826	826	SAMUEL OLIVEIRA DE SANTANA	03/05/2006
SENHOR DO BONFIM	RUA	48	826	826	DAVI MARCELO OLIVEIRA PEREIRA	01/08/2011
SENHOR DO BONFIM	RUA	48	826	826	FERNANDO ALVES DA SILVA	12/02/1998
SENHOR DO BONFIM	RUA	48	826	826	NATANAEL ALVES DA SILVA	25/12/1995
SENHOR DO BONFIM	RUA	51	58	58	AMARILDO SOARES MARQUES	29/03/1969
SENHOR DO BONFIM	RUA	51	979	979	DANILO FRANCISCO SA	09/11/1987
SENHOR DO BONFIM	RUA	61	456	456	ZILEIA RODRIGUES DA SILVA	30/04/1987
SENHOR DO BONFIM	RUA	61	456	456	DAVISON KELVIN RODRIGUES SA	24/06/2010
SENHOR DO BONFIM	RUA	61	456	456	FRANCISCA ALVES PEREIRA	04/10/1973
SENHOR DO BONFIM	RUA	51	1008	1008	ANDERSON PEREIRA DE SOUZA	27/05/2000
SENHOR DO BONFIM	RUA	51	1008	1008	ADRIANA PEREIRA DE SOUSA	18/11/1994
SENHOR DO BONFIM	RUA	51	1008	1008	MAIRES PEREIRA DA SILVA	12/02/1998
SENHOR DO BONFIM	RUA	51	31	31	THIERRY RODRIGUES DA SILVA	19/02/2018
SENHOR DO BONFIM	RUA	51	31	31	PEDRO DA ROCHA FILHO	11/07/2000
SENHOR DO BONFIM	RUA	43	43	43	CARINE ALMEIDA DE SANTANA	17/02/2006
SENHOR DO BONFIM	RUA	43	43	43	GISELENE ALVES DE ALMEIDA	08/11/1968
SENHOR DO BONFIM	RUA	43	43	43	ANA LAURA ALVES DE ALMEIDA	30/06/2017
SENHOR DO BONFIM	RUA	43	43	43	DEVALDO ALMEIDA DE SANTANA	10/03/2008
SENHOR DO BONFIM	RUA	43	43	43	LENEMILLE ALMEIDA DE SANTANA	31/12/2011
SENHOR DO BONFIM	RUA	49	933	933	SARA PIRES DA SILVA	25/03/1983
SENHOR DO BONFIM	RUA	49	933	933	ALESSANDRO PIRES BARBOSA	05/01/2007
SENHOR DO BONFIM	RUA	49	933	933	JOSUE PIRES DA SILVA	06/02/1984
SENHOR DO BONFIM	RUA	49	933	933	DANIEL SILVA DE SOUZA	02/01/2002
SENHOR DO BONFIM	RUA	49	97	97	MARIA LUCIA NUNES BONFIM	08/11/1962
SENHOR DO BONFIM	RUA	49	264	264	LAURITIA CRUZ DOS SANTOS	09/11/1963

SENHOR DO BONFIM	RUA	CINQUENTA E SETE	264	JUSTINO DOS SANTOS	12/12/1961
SENHOR DO BONFIM	RUA	CINQUENTA E CINCO	64	GABRIEL SOUZA RIBEIRO	19/04/2009
SENHOR DO BONFIM	RUA	CINQUENTA E CINCO	64	JHONATAS RIBEIRO DOS SANTOS	13/12/2002
SENHOR DO BONFIM	RUA	CINQUENTA E CINCO	64	MIGUEL RIBEIRO DOS SANTOS	29/09/2001
SENHOR DO BONFIM	RUA	CINQUENTA E CINCO	64	NEUZILENE DE SOUZA RIBEIRO	08/02/1984
SENHOR DO BONFIM	RUA	CINQUENTA E CINCO	64	CLERISTON RIBEIRO DOS SANTOS	26/06/1999
SENHOR DO BONFIM	RUA	QUARENTA E NOVE	843	LEILANE SANTOS DE MEDeiros	30/11/1994
SENHOR DO BONFIM	RUA	48	860	ANDREA DE SOUSA DIAS	01/01/2004
SENHOR DO BONFIM	RUA	48	860	ADALBERTO SANTOS DIAS	06/09/1977
SENHOR DO BONFIM	RUA	48	860	CLEIDE MARTINS DE SOUZA	21/10/1983
SENHOR DO BONFIM	RUA	48	860	CLEILTON DE SOUSA DIAS	12/01/2002
SENHOR DO BONFIM	RUA	CINQUENTA	992	GEOVANNIA ROCHA DOS SANTOS	31/01/2010
SENHOR DO BONFIM	RUA	CINQUENTA	992	JOVANE LANDIM DOS SANTOS	28/01/1989
SENHOR DO BONFIM	RUA	CINQUENTA E UMI	102	IZALTINA RIBEIRO DOS SANTOS	14/02/1942
SENHOR DO BONFIM	RUA	51	71	MARCIO VITOR LOPES ALMEIDA	25/03/2012
SENHOR DO BONFIM	RUA	51	71	TAUANE LOPES ALMEIDA	23/03/2007
SENHOR DO BONFIM	RUA	51	71	JOELMA DOS SANTOS LOPES	10/10/1986
SENHOR DO BONFIM	RUA	51	71	MARCIO DO NASCIMENTO ALMEIDA	27/06/1983
SENHOR DO BONFIM	RUA	51	71	THIAGO LOPES ALMEIDA	04/12/2004
SENHOR DO BONFIM	RUA	CINQUENTA E DOIS	227	CAIQUE SOUZA RIBEIRO	26/12/2000
SENHOR DO BONFIM	RUA	CINQUENTA E DOIS	227	LIEDSON DE SOUZA CRUZ	14/03/2003
SENHOR DO BONFIM	RUA	CINQUENTA E DOIS	227	EMILY ROBERTA SOUZA SILVA	19/05/2011
SENHOR DO BONFIM	RUA	CINQUENTA E DOIS	227	MARLENE BRITO DE SOUZA	19/03/1976
SENHOR DO BONFIM	RUA	CINQUENTA E DOIS	227	TATIELE SOUZA RIBEIRO	14/11/2005
SENHOR DO BONFIM	RUA	CINQUENTA E SEIS	177	GUSTAVO DOS SANTOS ROCHA	11/09/2010
SENHOR DO BONFIM	RUA	CINQUENTA E SEIS	177	RAINUNDA PEREIRA DOS SANTOS	30/08/1974
SENHOR DO BONFIM	RUA	CINQUENTA E TRES	356	ICARO ALVES DOS SANTOS	23/02/2011
SENHOR DO BONFIM	RUA	CINQUENTA E TRES	356	RENATO RAMOS DOS SANTOS	19/12/1988
SENHOR DO BONFIM	RUA	CINQUENTA E TRES	356	EVELLYN ALVES DOS SANTOS	01/12/2013
SENHOR DO BONFIM	RUA	CINQUENTA E TRES	356	KAIQUE ALVES RODRIGUES	11/06/2006
SENHOR DO BONFIM	RUA	CINQUENTA E TRES	356	ERLINA ALVES DOS REIS	16/04/1991
SENHOR DO BONFIM	RUA	CINQUENTA	224	MARIA SEBASTIANA SILVA DE SOUZA	15/10/1943
SENHOR DO BONFIM	RUA	53	246	ALINE OLIVEIRA DE SOUZA	08/10/1995
SENHOR DO BONFIM	RUA	53	246	ALEF OLIVEIRA E SILVA	06/09/2017
SENHOR DO BONFIM	RUA	SESSENTA	17	LAISE DOS SANTOS	02/02/1996
SENHOR DO BONFIM	RUA	SESSENTA	17	ROGERIO RAMOS XAVIER	10/12/1995
SENHOR DO BONFIM	RUA	SESSENTA	17	LUAN RAMOS XAVIER	18/09/1998
SENHOR DO BONFIM	RUA	SESSENTA	17	FERNANDA NONATO DA SILVA	24/10/2003
SENHOR DO BONFIM	RUA	CINQUENTA E UMI	160	ADELIO LIMA DA SILVA	26/04/1977
SENHOR DO BONFIM	RUA	CINQUENTA E UMI	160	ALESSANDRO NONATO DA SILVA	04/11/1999
SENHOR DO BONFIM	RUA	CINQUENTA E UMI	160	ALEXSANDRO NONATO DA SILVA	17/08/2002
SENHOR DO BONFIM	RUA	CINQUENTA E UMI	160	POLIANE NONATO DA SILVA	19/10/2005
SENHOR DO BONFIM	RUA	CINQUENTA E SETE	355	EDGAR FERNANDO MARIANO DOS SANTOS	30/04/2011
SENHOR DO BONFIM	RUA	CINQUENTA E SETE	355	FERNANDA MARIANO DOS SANTOS	25/09/2012
SENHOR DO BONFIM	RUA	CINQUENTA E SETE	355	ANTONIA DA CONCEICAO MARIANO	25/07/1989
SENHOR DO BONFIM	RUA	CINQUENTA E SETE	355	PEDRO HENRIQUE MARIANO DOS SANTOS	15/10/2017
SENHOR DO BONFIM	RUA	CINQUENTA E SETE	213	TATIANE RODRIGUES XAVIER	14/03/1997

SENHOR DO BONFIM	RUA	56	97	MARCOS VINICIUS RODRIGUES LIMA	16/10/2011
SENHOR DO BONFIM	RUA	56	97	VALDINEIA RODRIGUES DOS SANTOS	08/05/1980
SENHOR DO BONFIM	RUA	56	97	ANDERSON RODRIGUES DOS SANTOS	13/07/1999
SENHOR DO BONFIM	RUA	56	97	JULIANA RODRIGUES DOS SANTOS	26/05/2002
SENHOR DO BONFIM	RUA	56	97	GELISA ARAUJO DE SOUZA	11/01/1992
SENHOR DO BONFIM	RUA	56	97	GUSTAVO ARAUJO TEIXEIRA PARANHOS	12/03/2016
SENHOR DO BONFIM	RUA	56	97	VALDEMIR DE SOUZA PINHEIRO	14/11/1982
SENHOR DO BONFIM	RUA	56	97	ANA CLARA ARAUJO DE SOUZA	27/04/2010
SENHOR DO BONFIM	RUA	56	97	JAIARA SANTANA DE JESUS	07/08/1999
SENHOR DO BONFIM	RUA	56	97	JAISSON PAZ LANDIM	06/09/1978
SENHOR DO BONFIM	RUA	56	97	GENILSON DE JESUS SANTANA	27/04/2000
SENHOR DO BONFIM	RUA	56	97	CLAUDIA MARIA ALVES DE JESUS	19/03/1962
SENHOR DO BONFIM	RUA	56	97	CLEBER ALVES DE JESUS	12/07/1980
SENHOR DO BONFIM	RUA	56	97	GILSON DA SILVA SA	30/11/1967
SENHOR DO BONFIM	RUA	56	97	MICHAEL ALVES DOS SANTOS	02/10/1990
SENHOR DO BONFIM	RUA	56	97	ALESSANDRO ALVES DOS SANTOS	15/07/1993
SENHOR DO BONFIM	RUA	56	97	MICHAELA SENA ALVES	04/06/2008
SENHOR DO BONFIM	RUA	56	97	ARCANIA ALVES DOS SANTOS	09/02/1970
SENHOR DO BONFIM	RUA	56	97	JOELSON DA CRUZ LIMA	08/08/1994
SENHOR DO BONFIM	RUA	56	97	JOCEANO FERREIRA LETTE	15/09/1988
SENHOR DO BONFIM	RUA	56	97	EDMARIO FERREIRA LETTE	14/09/1986
SENHOR DO BONFIM	RUA	56	97	MARIA FERREIRA LETTE	19/08/1963
SENHOR DO BONFIM	RUA	56	97	ALBERTO GAMA LETTE	29/12/1965
SENHOR DO BONFIM	RUA	56	97	REISANE FERREIRA LETTE	06/01/1994
SENHOR DO BONFIM	RUA	56	97	FATIMA FERREIRA LETTE	09/11/1984
SENHOR DO BONFIM	RUA	56	97	ELISONETE MASCIMENTO LETTE	25/03/1991
SENHOR DO BONFIM	RUA	56	97	HELLOISA LETTE DA SILVA	23/09/2014
SENHOR DO BONFIM	RUA	56	97	LUCICLEIDE ALVES DE ALMEIDA	10/01/1996
SENHOR DO BONFIM	RUA	56	97	MARIA APARECIDA OLIVEIRA PORFIRO	22/08/1974
SENHOR DO BONFIM	RUA	56	97	VALTER IGOR PEREIRA LETTE	03/03/2001
SENHOR DO BONFIM	RUA	56	97	EDIENE DE SOUZA PEREIRA	13/01/1980
SENHOR DO BONFIM	RUA	56	97	PIETRO HENRIQUE NUNES SANTOS	22/11/2016
SENHOR DO BONFIM	RUA	56	97	IVANETE HONORATO DA SILVA	21/06/2005
SENHOR DO BONFIM	RUA	56	97	ROSIVANIA SANTANA SANTOS	22/04/1987
SENHOR DO BONFIM	RUA	56	97	DAVY LUCAS PEREIRA MACENA	29/11/2017
SENHOR DO BONFIM	RUA	56	97	MIRELY PEREIRA MACENA	30/04/2019
SENHOR DO BONFIM	RUA	56	97	TAISE DA SILVA MACENA	24/02/1998
SENHOR DO BONFIM	RUA	56	97	EDINEUSA DA CUNHA LACERDA	07/05/1971
SENHOR DO BONFIM	RUA	56	97	ADEMILTON FERREIRA DOS SANTOS	25/01/1989
SENHOR DO BONFIM	RUA	56	97	ROSENLIDA DE SOUZA BRITO	06/10/1986
SENHOR DO BONFIM	RUA	56	97	KETY LOURRANE BRITO DA ROCHA	02/01/2009
SENHOR DO BONFIM	RUA	56	97	LAERTE BRITO DOS SANTOS	05/09/2014
SENHOR DO BONFIM	RUA	56	97	CRISTINA BRITO DE SANTANA	25/01/2004
SENHOR DO BONFIM	RUA	56	97	ANDRE SANTANA DA SILVA	05/07/1984
SENHOR DO BONFIM	RUA	56	97	ANNY THALIA SANTANA DA SILVA	17/04/2005
SENHOR DO BONFIM	RUA	56	97	ANDRE VITOR SANTANA DA SILVA	26/01/2011
SENHOR DO BONFIM	RUA	56	97	ADI MARCAL DA SILVA	03/11/1982

SENHOR DO BONFIM	RUA	61	4	MARIA DE SOUZA TODAO	20/06/1972
SENHOR DO BONFIM	RUA	CINQUENTA	247	DANIEL-JESUS DOS SANTOS	09/01/2006
SENHOR DO BONFIM	RUA	CINQUENTA	247	SANDRA MARIA CORREIA DOS SANTOS	01/06/1980
SENHOR DO BONFIM	RUA	CINQUENTA	247	MARIA VITORIA CORREIA DOS SANTOS	28/04/2017
SENHOR DO BONFIM	RUA	CINQUENTA	247	ETEVALDO JESUS DOS SANTOS	05/03/1974
SENHOR DO BONFIM	RUA	53	50	YAGO ALVES DE SOUZA	02/01/2019
SENHOR DO BONFIM	RUA	53	50	NAELLY DE SOUZA BARBOSA	19/02/2015
SENHOR DO BONFIM	RUA	53	50	ANA CLAUDIA DE SOUZA PEREIRA	13/01/1999
SENHOR DO BONFIM	RUA	53	50	NICOLLY PEREIRA BARBOSA	03/01/2016
SENHOR DO BONFIM	RUA	QUARENTA E NOVE	50	MANOEL DOS SANTOS	27/04/1965
SENHOR DO BONFIM	RUA	60	20	RIKELVE ALVES DE BRITO	13/06/2006
SENHOR DO BONFIM	RUA	60	20	KESIA OLIVEIRA ALVES	26/05/2011
SENHOR DO BONFIM	RUA	60	20	VIVIANE ALVES DE OLIVEIRA	10/09/2007
SENHOR DO BONFIM	RUA	60	20	LIGIANE ALVES DE OLIVEIRA	08/01/1988
SENHOR DO BONFIM	RUA	61	455	CARLOS EDUARDO MOURA DOS SANTOS	08/03/2001
SENHOR DO BONFIM	RUA	QUARENTA E NOVE	15	NILDARIO SOUSA DE JESUS	21/04/1988
SENHOR DO BONFIM	RUA	QUARENTA	69	VALDINA SOUZA OLIVEIRA	17/04/1960
SENHOR DO BONFIM	RUA	QUARENTA	69	DAMIANA SOUZA SANTANA	23/12/1996
SENHOR DO BONFIM	RUA	CINQUENTA	241	FAGNER JUNIOR SILVA OLIVEIRA	09/06/2006
SENHOR DO BONFIM	RUA	CINQUENTA	241	EMILLE JAINE FERREIRA DA SILVA	27/08/2007
SENHOR DO BONFIM	RUA	CINQUENTA	241	ELIENE SANTOS SILVA	26/10/1986
SENHOR DO BONFIM	RUA	CINQUENTA	241	EMILLE KAROLINE FERREIRA DA SILVA	03/08/2003
SENHOR DO BONFIM	RUA	CINQUENTA E QUATRO	76	JOSENILSON LETTE DE ALMEIDA	02/10/1987
SENHOR DO BONFIM	RUA	57	245	EDSON DAVI ARAUJO ALMEIDA	16/03/2017
SENHOR DO BONFIM	RUA	57	245	MICHAEL ARAUJO MEDEIROS	06/04/2000
SENHOR DO BONFIM	RUA	57	245	GREGORY YSAAC ARAUJO ALMEIDA	11/08/2015
SENHOR DO BONFIM	RUA	50	6	MURILLO SILVA LIMA	16/02/2017
SENHOR DO BONFIM	RUA	50	6	SILMARA FERREIRA DA SILVA	12/06/1995
SENHOR DO BONFIM	RUA	CINQUENTA E QUATRO	82	DANIEL MICHAEL LOPES REIS	24/09/1996
SENHOR DO BONFIM	RUA	CINQUENTA E QUATRO	82	ANTONIA LOPES DA SILVA	24/05/1970
SENHOR DO BONFIM	RUA	CINQUENTA	190	ANA CLARA ALVES	20/02/2017
SENHOR DO BONFIM	RUA	CINQUENTA	190	KAROLAYNE KAUZA ALVES TEIXEIRA	26/02/1997
SENHOR DO BONFIM DO BNH	RUA	CINQUENTA	190	KELVIN ORLANDO ALVES DOS SANTOS	13/04/2014
SENHOR DO BONFIM DO BNH	RUA	55	13	JOCLEIDE DE SOUZA SANTOS	22/05/1994
SENHOR DO BONFIM DO BNH	RUA	55	13	KESSILY DE SOUZA SANTOS	27/09/2009
SENHOR DO BONFIM DO BNH	RUA	60	30	KRISLAINE GUERRA RIBEIRO	21/07/2015
SENHOR DO BONFIM DO BNH	RUA	60	30	EGNALDO DOS SANTOS GUERRA	11/11/1993
SENHORDO BONFIM	RUA	CINQUENTA E SETE	31	MIGUEL PEREIRA XAVIER	10/01/1979
SENHORDO BONFIM	RUA	CINQUENTA	220	MARIDALVA SILVA SOUZA	08/10/1977
SENHORDO BONFIM	RUA	CINQUENTA	220	JUSCELINO SOUZA NASCIMENTO	22/06/2002
SENHORDO BONFIM	RUA	CINQUENTA	220	JOSELINO BRITO DO NASCIMENTO	02/11/1976
SENHORDO BONFIM	RUA	CINQUENTA	220	JOSUE SOUZA NASCIMENTO	10/01/2005
SENHORDO BONFIM	RUA	CINQUENTA	220	JOSEANE SOUZA NASCIMENTO	05/11/2007
SENHORDO BONFIM	RUA	56	391	JAIR MARIANO DA SILVA	14/06/1989



03/09/2012	CONJUNTO HABITACIONAL RAUL BRAGA	RUA	SESENTA E DOIS	78	ANA PAULA LIMA DE MELO	1604106610	12/04/1993
24/02/2014	CONJUNTO HABITACIONAL	RUA	CINQUENTA E TRES	24	SILVANCE SANCHO DA FRANCA	23662929224	07/11/1988
29/05/2014	CONJUNTO HABITACIONAL RAUL BRAGA	RUA	CINQUENTA E SEIS	65	FRANCISCO DE ASSIS MATOS DE ARAUJO	12800440076	22/02/1971
25/07/2006	CONJUNTO HABITACIONAL RAUL BRAGA	RUA	62	20	RAFAEL FEITOSA DOS SANTOS	16652565863	06/11/2005
25/07/2006	CONJUNTO HABITACIONAL RAUL BRAGA	RUA	62	20	BRENO FEITOSA BISPO	23828027381	27/03/2018
06/12/2012	CONJUNTO HABITACIONAL RAUL BRAGA	RUA	60	30	GILVANA RODRIGUES FEITOSA	16303000771	09/05/1984
06/12/2012	CONJUNTO HABITACIONAL RAUL BRAGA	RUA	60	30	TAMIRES PINTO PEREIRA	16064290545	17/02/1995
06/12/2012	CONJUNTO HABITACIONAL RAUL BRAGA	RUA	60	30	HENRY PEREIRA FREITAS	23682838585	04/07/2014
06/12/2012	CONJUNTO HABITACIONAL RAUL BRAGA	RUA	60	30	MURILO PEREIRA FREITAS	23771968522	22/09/2011
05/12/2012	CONJUNTO HABITACIONAL RAUL BRAGA	RUA	CINQUENTA E DOIS	10	KETILLY LORRANE COSTA SOUZA	23691005841	15/05/2014
05/12/2012	CONJUNTO HABITACIONAL RAUL BRAGA	RUA	CINQUENTA E DOIS	10	EVERTON DA COSTA SOUZA	23812915371	28/08/2017
05/12/2012	CONJUNTO HABITACIONAL RAUL BRAGA	RUA	CINQUENTA E DOIS	10	ERISTON VEIVI SOUZA NASCIMENTO	23860912247	01/02/2019
05/12/2012	CONJUNTO HABITACIONAL RAUL BRAGA	RUA	CINQUENTA E DOIS	10	CLAUDIA DA COSTA SOUZA	22822562988	10/12/1993
05/12/2012	CONJUNTO HABITACIONAL RAUL BRAGA	RUA	CINQUENTA E DOIS	10	HILDONITON PEREIRA DE OLIVEIRA	16291526620	16/12/1977
27/09/2016	CONJUNTO HABITACIONAL	RUA	QUARENTA E OITO	48	THALLA RUANNA ALMEIDA DE QUEIROZ	16070051840	20/11/1994
08/07/2019	CONJUNTO HABITACIONAL	RUA	CINQUENTA E CINCO	10	JULIANA GOMES DOS SANTOS	16199666985	04/09/1994
14/07/2014	CONJUNTO HABITACIONAL	RUA	CINQUENTA E QUATRO	359	JULIANA SOUZA SANTANA	22023718030	19/02/2012
29/01/2013	CONJUNTO HABITACIONAL	RUA	CINQUENTA E QUATRO	359	ISABELY SOUZA SANTANA	23787248869	13/06/2017
29/01/2013	CONJUNTO HABITACIONAL	RUA	CINQUENTA E QUATRO	359	PATRICIA SANTOS SOUZA	16549248834	24/12/1989
29/01/2013	CONJUNTO HABITACIONAL	RUA	QUARENTA E SEITE	34	JOAO GERALDO DA COSTA	23747590922	18/05/1961
20/06/2016	CONJUNTO HABITACIONAL	RUA	CINQUENTA	202	NILSON MENDES DA SILVA	12351443219	18/02/1959
16/10/2019	CONJUNTO HABITACIONAL RAUL BRAGA	RUA	CINQUENTA E TRES	329	GUILHERME SANTANA RIBEIRO	16396076076	05/03/2009
03/10/2009	CONJUNTO HABITACIONAL RAUL BRAGA	RUA	CINQUENTA E TRES	329	AIDL SANTANA DE FIGUEIREDO	16026731313	15/11/1988
13/03/2003	CONJUNTO HABITACIONAL RAUL BRAGA	RUA	CINQUENTA E QUATRO	118	LUCAS ARAUJO DOS SANTOS	20697306542	25/10/1995
13/03/2003	CONJUNTO HABITACIONAL RAUL BRAGA	RUA	CINQUENTA E QUATRO	118	GIVALDINA RODRIGUES ARAUJO	16199566182	02/10/1973
13/03/2003	CONJUNTO HABITACIONAL RAUL BRAGA	RUA	CINQUENTA E SEIS	329	SEBASTIAO RODRIGUES DOS SANTOS	12634606070	09/05/1965
05/03/2010	CONJUNTO HABITACIONAL RAUL BRAGA	RUA	CINQUENTA E SEIS	329	CARMEN LUCIA RIBEIRO GUERRA	164906072325	11/11/1984
05/03/2010	CONJUNTO HABITACIONAL RAUL BRAGA	RUA	CINQUENTA E SEIS	329	ALAN RIBEIRO DE QUEIROZ	21222958920	17/06/2005
28/10/2010	CONJUNTO HABITACIONAL RAUL BRAGA	RUA	CINQUENTA E SEIS	4	MAICON RODRIGUES SANTANA	19018410465	13/12/1974
28/10/2010	CONJUNTO HABITACIONAL RAUL BRAGA	RUA	CINQUENTA E SEITE	4	LUIZA RODRIGUES DOS SANTOS	16396854350	12/11/1965
05/03/2010	CONJUNTO HABITACIONAL RAUL BRAGA	RUA	SESENTA	29	MARIA UMBELINA FERREIRA DE OLIVEIRA	16317738557	09/02/2002
22/08/2007	CONJUNTO HABITACIONAL RAUL BRAGA	RUA	SESENTA	29	JACARA DE OLIVEIRA BATISTA	16317737046	11/03/2006
22/08/2007	CONJUNTO HABITACIONAL RAUL BRAGA	RUA	SESENTA	29	JAQUELINE OLIVEIRA BATISTA	2366862335	18/06/2008
22/08/2007	CONJUNTO HABITACIONAL RAUL BRAGA	RUA	SESENTA	29	JOSEANNY FERREIRA DE OLIVEIRA	16162106595	27/05/2005
22/08/2007	CONJUNTO HABITACIONAL RAUL BRAGA	RUA	QUINZE	57	YASMIN SANTANA MARTINS	20480890530	09/05/2002
03/09/2015	CONJUNTO HABITACIONAL RAUL BRAGA	RUA	QUINZE	57	ISAIEL SANTANA MARTINS	16326509484	08/07/2003
03/09/2015	CONJUNTO HABITACIONAL RAUL BRAGA	RUA	QUINZE	57	ROSILDA ROSA SANTANA	19006613056	23/07/1981
03/09/2015	CONJUNTO HABITACIONAL RAUL BRAGA	RUA	CINQUENTA E NOVE	107	SANDRO RODRIGUES DE SOUZA	16565226947	13/02/1976
19/07/2019	CONJUNTO HABITACIONAL RAUL BRAGA	RUA	CINQUENTA E UM	11	REINALDO BATISTA DOS SANTOS	12742796071	10/06/1965
29/01/2018	CONJUNTO HABITACIONAL RAUL BRAGA	RUA	CINQUENTA E QUATRO	107	FILIPE EVANGELISTA DOS SANTOS	16337655681	21/12/1999
26/07/2017	CONJUNTO HABITACIONAL RAUL BRAGA	RUA	CINQUENTA E QUATRO	25	GABRIELE SANTOS DE JESUS	16213132164	14/06/2000
26/07/2017	CONJUNTO HABITACIONAL RAUL BRAGA	RUA	CINQUENTA E QUATRO	25	ISABELLA SANTOS LIMA	23768786867	22/03/2015
15/02/2012	CONJUNTO HABITACIONAL RAUL BRAGA	RUA	CINQUENTA E OITO	25	ARTHUR FILIPE SANTOS DE JESUS	23859972649	07/02/2019
15/02/2012	CONJUNTO HABITACIONAL RAUL BRAGA	RUA	CINQUENTA E OITO	25	LUCIANA ALVES DE SOUZA	20697315589	06/04/1989
15/02/2012	CONJUNTO HABITACIONAL RAUL BRAGA	RUA	CINQUENTA E OITO	25	ADONILDO DOS SANTOS	16018452309	30/06/1988
15/02/2012	CONJUNTO HABITACIONAL RAUL BRAGA	RUA	CINQUENTA E OITO	25	PATRICIA SOARES LIMA	20697347979	11/01/2001
13/03/2003	CONJUNTO HABITACIONAL RAUL BRAGA	RUA	CINQUENTA E QUATRO	192	LUCAS SOARES LIMA	23824534246	23/05/1995
13/03/2003	CONJUNTO HABITACIONAL RAUL BRAGA	RUA	CINQUENTA E QUATRO	192	ERICA PEREIRA DA SILVA CASTRO	16161721733	03/01/2002
13/03/2003	CONJUNTO HABITACIONAL RAUL BRAGA	RUA	CINQUENTA E QUATRO	192	FABIO PEREIRA DA SILVA CASTRO	23871053305	15/04/2000
13/03/2003	CONJUNTO HABITACIONAL RAUL BRAGA	RUA	CINQUENTA E QUATRO	192	FRANCISCO PASSOS DE CASTRO	12773086076	04/11/1971



13/03/2003	CONJUNTO HABITACIONAL RAUL BRAGA	RUA	CINQUENTA E QUATRO	192	EDILEUSA FERREIRA DA SILVA CASTRO	16024637394	14/12/1973
18/09/2002	CONJUNTO HABITACIONAL RAUL BRAGA	RUA	CINQUENTA E DOIS	220	ELANE PEREIRA DA SILVA CASTRO	161611713846	20/06/2003
25/07/2019	CONJUNTO HABITACIONAL RAUL BRAGA	RUA	CINQUENTA E DOIS	75	REGINA NONATO DE BRITO	165531300822	12/05/1978
25/07/2019	CONJUNTO HABITACIONAL RAUL BRAGA	RUA	57	75	SEBASTIAO RODRIGUES LEITE	16549390444	04/02/1990
25/07/2019	CONJUNTO HABITACIONAL RAUL BRAGA	RUA	57	75	EUCASSIA SANTANA DIAS	20697163657	10/04/1997
25/07/2019	CONJUNTO HABITACIONAL RAUL BRAGA	RUA	57	75	HUGO SANTANA DIAS	16666315651	06/11/2002
03/08/2017	CONJUNTO HABITACIONAL RAUL BRAGA	RUA	57	75	EDICISIO ROCHA DIAS	12487419026	07/04/1971
03/08/2017	CONJUNTO HABITACIONAL RAUL BRAGA	RUA	57	75	EDNA QUEIROZ DE SANTANA DIAS	20697163649	23/12/1973
03/08/2017	CONJUNTO HABITACIONAL RAUL BRAGA	RUA	57	99	JOAO PAULO BONFIM DA SILVA	16285785369	09/08/2001
03/08/2017	CONJUNTO HABITACIONAL RAUL BRAGA	RUA	CINQUENTA E NOVE	99	RICARDO MARCAL DA SILVA	12897413060	16/07/1987
03/08/2017	CONJUNTO HABITACIONAL RAUL BRAGA	RUA	CINQUENTA E NOVE	99	DANIEL BONFIM DA SILVA	16158637670	05/11/2003
03/08/2017	CONJUNTO HABITACIONAL RAUL BRAGA	RUA	CINQUENTA E NOVE	99	JOAO CARLOS DA SILVA BONFIM	16285780006	28/07/2000
03/08/2017	CONJUNTO HABITACIONAL RAUL BRAGA	RUA	CINQUENTA E NOVE	99	LEISON MARGUES DE SOUZA	16507498131	19/10/1977
24/05/2019	CONJUNTO HABITACIONAL RAUL BRAGA	RUA	CINQUENTA E NOVE	205	WILSON RODRIGUES DA GUERRA	23881497036	13/06/1996
17/10/2019	CONJUNTO HABITACIONAL RAUL BRAGA	TRAVESSA	51	10	ANTONIO MARCOS OLIVEIRA PORFIRO	12805826851	06/01/1976
23/01/2018	CONJUNTO HABITACIONAL RAUL BRAGA	RUA INTEGRACAC	CINQUENTA E SETE	110	MARCO XAVIER DE OLIVEIRA	16374217986	06/12/1986
22/05/2019	CONJUNTO HABITACIONAL RAUL BRAGA	RUA	SESENTA	97	VANITON ALVES DE SOUZA	16552023805	28/02/1986
11/03/2019	CONJUNTO HABITACIONAL RAUL BRAGA	RUA	CINQUENTA E OITO	116	ADEMIR DA SILVA LIMA	16158837262	16/04/1969
28/09/2016	CONJUNTO HABITACIONAL RAUL BRAGA	RUA	CINQUENTA E SEIS	485	PEDRO HENRICK ALVES DOS SANTOS	2386887114	22/08/2018
25/06/2019	CONJUNTO HABITACIONAL RAUL BRAGA	RUA	CINQUENTA E NOVE	485	MARTA VIRGENS DOS SANTOS	16041694135	01/12/1997
25/06/2019	CONJUNTO HABITACIONAL RAUL BRAGA	RUA	CINQUENTA E NOVE	485	MARCOS CORREIA LOPES	16051680501	27/03/1985
19/06/2018	CONJUNTO HABITACIONAL RAUL BRAGA	RUA	CINQUENTA E SEIS	430	VALDECY OLIVEIRA SANTOS	14554022273	22/02/1990
05/03/2015	CONJUNTO HABITACIONAL RAUL BRAGA	RUA	CINQUENTA E TRES	323	MICHELL TALYSON XAVIER DE SOUZA	23719603454	17/06/2015
22/11/2013	CONJUNTO HABITACIONAL RAUL BRAGA	RUA	62	72	MAELTON XAVIER DE JESUS	16373979890	23/06/1992
22/11/2013	CONJUNTO HABITACIONAL RAUL BRAGA	RUA	62	72	TAMIRES DE SOUZA SANTOS	20697358148	28/06/1995
08/09/2008	CONJUNTO HABITACIONAL RAUL BRAGA	RUA	CINQUENTA	195	ELIANE PEREIRA DOS SANTOS	21230419847	11/09/1991
08/09/2008	CONJUNTO HABITACIONAL RAUL BRAGA	RUA	CINQUENTA	195	ANA LUIZA PEREIRA FEITOSA	20697357044	17/03/2008
08/09/2008	CONJUNTO HABITACIONAL RAUL BRAGA	RUA	CINQUENTA	195	ENZO GABRIEL PEREIRA FEITOSA	21268233550	02/10/1980
08/09/2008	CONJUNTO HABITACIONAL RAUL BRAGA	RUA	CINQUENTA	195	HENRIQUE PEREIRA FEITOSA	23789042575	03/06/2012
08/09/2008	CONJUNTO HABITACIONAL RAUL BRAGA	RUA	CINQUENTA	195	JACKSON SANTOS DA SILVA	23732179784	23/07/2017
22/01/2016	CONJUNTO HABITACIONAL RAUL BRAGA	RUA	57	341	JEFFERSON SANTOS DA SILVA	23732179792	04/01/2011
22/01/2016	CONJUNTO HABITACIONAL RAUL BRAGA	RUA	57	341	CAMILLA SANTOS DA SILVA	16201965174	20/06/2015
22/01/2016	CONJUNTO HABITACIONAL RAUL BRAGA	RUA	57	341	RAYNAN VICTOR RODRIGUES DE MOURA	23620678835	24/12/1987
15/01/2013	CONJUNTO HABITACIONAL RAUL BRAGA	RUA	RUA 52	21	SARAH SOPHIA RODRIGUES DE MOURA	23750821913	06/06/2010
15/01/2013	CONJUNTO HABITACIONAL RAUL BRAGA	RUA	RUA 52	21	RAQUEL RODRIGUES DE BRITO	16549293341	06/07/2016
15/01/2013	CONJUNTO HABITACIONAL RAUL BRAGA	RUA	RUA 52	21	FERNANDA SANTOS VIEIRA	20697165773	18/07/1993
26/07/2006	CONJUNTO HABITACIONAL RAUL BRAGA	RUA	CINQUENTA E CINCO	395	REGINALDO NUNES VIEIRA	12742297067	13/09/1999
26/07/2006	CONJUNTO HABITACIONAL RAUL BRAGA	RUA	CINQUENTA E CINCO	395	VITORIA REGINA SANTOS VIEIRA	16667179247	17/05/1974
26/07/2006	CONJUNTO HABITACIONAL RAUL BRAGA	RUA	CINQUENTA E CINCO	395	ISRAEL SANTOS ALMEIDA	23884640034	03/06/2007
26/07/2006	CONJUNTO HABITACIONAL RAUL BRAGA	RUA	CINQUENTA E CINCO	395	LUIZ FELIPE SANTOS VIEIRA	20444670488	09/10/2019
26/07/2006	CONJUNTO HABITACIONAL RAUL BRAGA	RUA	CINQUENTA E CINCO	395	VILMACY FERREIRA DOS SANTOS	20697165765	16/06/2004
18/12/2007	CONJUNTO HABITACIONAL RAUL BRAGA	RUA	CINQUENTA E DOIS	18	IRIS SANTOS SILVA	16286315145	10/12/1980
18/12/2007	CONJUNTO HABITACIONAL RAUL BRAGA	RUA	CINQUENTA E DOIS	18	IRAN SANTOS DE SOUSA	16319260476	17/04/2005
18/12/2007	CONJUNTO HABITACIONAL RAUL BRAGA	RUA	CINQUENTA E DOIS	18	CLAUDILEIA DOS REIS SANTOS	16199726554	21/11/2006
18/12/2007	CONJUNTO HABITACIONAL RAUL BRAGA	RUA	CINQUENTA E DOIS	18	CLAUDILEIA DOS REIS SANTOS	23824563025	20/07/1986
08/03/2010	CONJUNTO HABITACIONAL RAUL BRAGA	RUA	CINQUENTA E DOIS	67	IARY SANTOS SOUSA	16692187975	29/09/2018
08/03/2010	CONJUNTO HABITACIONAL RAUL BRAGA	RUA	CINQUENTA E DOIS	67	THAISLANE RODRIGUES BRITO	16199715609	06/12/2009
08/03/2010	CONJUNTO HABITACIONAL RAUL BRAGA	RUA	CINQUENTA E NOVE	67	KERLANE COSTA RODRIGUES	21259787682	23/03/1992
05/03/2010	CONJUNTO HABITACIONAL RAUL BRAGA	RUA	CINQUENTA E NOVE	80	DHERSON RODRIGUES BRITO	16165550907	01/12/2010
05/03/2010	CONJUNTO HABITACIONAL RAUL BRAGA	RUA	CINQUENTA E NOVE	80	ELISSANDRA FELIX DE ABREU	23757057534	22/07/1993
05/03/2010	CONJUNTO HABITACIONAL RAUL BRAGA	RUA	58	80	VALTER FELIX PEREIRA	162222288902	07/09/2015
05/03/2010	CONJUNTO HABITACIONAL RAUL BRAGA	RUA	58	80	GUIDECI PEREIRA DE ABREU		18/08/1990

19/11/2005	CONJUNTO HABITACIONAL RAUL BRAGA	RUA	CINQUENTA E CINCO	294	ZULEIDE TANIA DA SILVA SANTANA	20697364415	18/08/1976
19/11/2005	CONJUNTO HABITACIONAL RAUL BRAGA	RUA	CINQUENTA E CINCO	294	ISAQUE DA SILVA SANTANA	23726329184	19/10/2015
19/11/2005	CONJUNTO HABITACIONAL RAUL BRAGA	RUA	CINQUENTA E CINCO	294	JOSHYAQUE PIRES-SANTANA JUNIOR	20697364423	10/05/1999
24/10/2006	CONJUNTO HABITACIONAL RAUL BRAGA	RUA	QUARENTA E OITO	294	TAUANY DA SILVA SANTANA	20697364431	24/12/2000
24/10/2006	CONJUNTO HABITACIONAL RAUL BRAGA	RUA	QUARENTA E OITO	294	WHINDERSON ALVES DIAS	23839764072	08/09/2018
24/10/2006	CONJUNTO HABITACIONAL RAUL BRAGA	RUA	QUARENTA E OITO	294	RAYLANE ALVES DIAS	23674449389	07/04/2014
24/10/2006	CONJUNTO HABITACIONAL RAUL BRAGA	RUA	QUARENTA E OITO	44	MARIA APARECIDA SANTOS DIAS	16051595180	28/10/1988
24/10/2006	CONJUNTO HABITACIONAL RAUL BRAGA	RUA	QUARENTA E OITO	44	FELIPE SANTOS DE ALMEIDA	16337197470	18/07/2008
01/11/2017	CONJUNTO HABITACIONAL RAUL BRAGA	RUA	CINQUENTA E OITO	44	DIANA CAMANDARORA MARQUES	23799498490	02/12/2017
01/11/2017	CONJUNTO HABITACIONAL RAUL BRAGA	RUA	CINQUENTA E OITO	44	DAIANA FERREIRA CAMANDARORA	23799498490	20/11/1998
01/11/2017	CONJUNTO HABITACIONAL RAUL BRAGA	RUA	CINQUENTA E OITO	3	PAULIO GOMES DA SILVA	16051009559	07/12/1979
14/06/2017	CONJUNTO HABITACIONAL RAUL BRAGA	VILA	NOVA VAZAO	1194	GLIABAR DE OLIVEIRA LIMA	23885308920	13/04/1972
21/11/2019	CONJUNTO HABITACIONAL RAUL BRAGA	RUA	CINQUENTA E UM	1194	EMERSON GABRIEL MEDEIROS RODRIGUES	16161241065	20/07/2005
18/12/2001	CONJUNTO HABITACIONAL RAUL BRAGA	RUA	CINQUENTA E UM	1194	EVERTON MEDEIROS RODRIGUES	21201323071	07/08/2003
18/12/2001	CONJUNTO HABITACIONAL RAUL BRAGA	RUA	CINQUENTA E UM	1194	ED CARLOS DA SILVA RODRIGUES	16051189190	29/06/1979
18/12/2001	CONJUNTO HABITACIONAL RAUL BRAGA	RUA	CINQUENTA E UM	1194	MAROLTON DE MEDEIROS SANTOS	16485615408	12/05/1999
18/12/2001	CONJUNTO HABITACIONAL RAUL BRAGA	RUA	CINQUENTA E UM	1194	GISLAINE MEDEIROS RODRIGUES	22018576282	02/05/2011
18/12/2001	CONJUNTO HABITACIONAL RAUL BRAGA	RUA	CINQUENTA E UM	1194	ELANE CRISTINA DE MEDEIROS RODRIGUES	21244281613	30/12/2007
18/12/2001	CONJUNTO HABITACIONAL RAUL BRAGA	RUA	CINQUENTA E UM	1194	GISELIA VIANA DE MEDEIROS	19004543611	06/05/1978
18/12/2001	CONJUNTO HABITACIONAL RAUL BRAGA	RUA	CINQUENTA E UM	59	ROMIRIA CARLOS MOURA	16667198136	14/11/2004
13/07/2010	CONJUNTO HABITACIONAL RAUL BRAGA	RUA	CINQUENTA E DOIS	59	LUANERSON CARLOS MOURA	23876898449	22/10/2018
13/07/2010	CONJUNTO HABITACIONAL RAUL BRAGA	RUA	CINQUENTA E DOIS	59	ELIANE CARLOS DO NASCIMENTO	16069873638	22/05/1979
13/07/2010	CONJUNTO HABITACIONAL RAUL BRAGA	RUA	CINQUENTA E DOIS	59	RIVANILSON CARLOS MOURA	16070029853	18/07/1998
13/07/2010	CONJUNTO HABITACIONAL RAUL BRAGA	RUA	CINQUENTA E DOIS	59	VALENTINA ARAUJO ROCHA	23899024346	10/07/2018
03/06/2016	CONJUNTO HABITACIONAL RAUL BRAGA	RUA	CINQUENTA E SEIS	255	KETILLY BIANCA ARAUJO ROCHA	23687210037	22/05/2014
03/06/2016	CONJUNTO HABITACIONAL RAUL BRAGA	RUA	CINQUENTA E SEIS	255	THADIA THAB ARAUJO DA CRUZ	23687210029	28/08/1998
03/06/2016	CONJUNTO HABITACIONAL RAUL BRAGA	RUA	CINQUENTA E SEIS	255	FRANCINALDO FERREIRA FARIAS	12684156052	15/12/1972
16/04/2018	CONJUNTO HABITACIONAL RAUL BRAGA	TRAVESSA	QUARENTA E NOVE	50	JOANY CARLA DA SILVA PEREIRA	16332743965	16/12/2008
20/02/2002	CONJUNTO HABITACIONAL RAUL BRAGA	RUA	CINQUENTA E UM	64	CECILIA LIS RODRIGUES GOMES	16179152315	15/11/1961
10/05/2017	CONJUNTO HABITACIONAL RAUL BRAGA	RUA	CINQUENTA E UM	675	NATALIA GOMES DA SILVA	23872410489	11/06/2019
01/10/2019	CONJUNTO HABITACIONAL RAUL BRAGA	RUA	CINQUENTA E UM	182	ANDRECA DE ALMEIDA SOUZA	16590457531	25/12/1993
01/10/2019	CONJUNTO HABITACIONAL RAUL BRAGA	RUA	CINQUENTA E UM	182	LUYS GUSTAVO DE ALMEIDA TORRES	16083761221	01/08/1996
04/02/2002	CONJUNTO HABITACIONAL RAUL BRAGA	RUA	CINQUENTA E UM	182	JEFERSON TORRES BONFIM	23705729248	29/10/2014
11/01/2002	CONJUNTO HABITACIONAL RAUL BRAGA	RUA	CINQUENTA E UM	182	JEFERSON TORRES BONFIM	16303181296	08/01/1993
04/02/2002	CONJUNTO HABITACIONAL RAUL BRAGA	RUA	CINQUENTA E UM	101	TEREZINHA FRANCA DE CARVALHO	16045514220	27/04/1952
04/02/2002	CONJUNTO HABITACIONAL RAUL BRAGA	RUA	QUARENTA E NOVE	51	ZELIA NASCIMENTO LACERDA	16051889893	30/12/1967
04/02/2002	CONJUNTO HABITACIONAL RAUL BRAGA	RUA	QUARENTA E NOVE	51	VITOR NASCIMENTO DA SILVA	16051883283	13/03/1994
05/12/2009	CONJUNTO HABITACIONAL RAUL BRAGA	RUA	QUARENTA E NOVE	51	JEFFERSON DA SILVA NASCIMENTO	14815538111	01/12/1995
05/12/2009	CONJUNTO HABITACIONAL RAUL BRAGA	RUA	QUARENTA E NOVE	51	ARNALDO DE JESUS FILHO	16026828339	27/03/1987
05/12/2009	CONJUNTO HABITACIONAL RAUL BRAGA	RUA	CINQUENTA	118	KAIQUE ALEXANDRE BRITO DE JESUS	16341157429	13/08/2008
05/12/2009	CONJUNTO HABITACIONAL RAUL BRAGA	RUA	CINQUENTA	118	LIDINEIA BRITO LOPES	16373920519	05/11/1991
06/02/2009	CONJUNTO HABITACIONAL RAUL BRAGA	RUA	CINQUENTA E UM	118	HONATA PERRE BRITO DE JESUS	22015319742	30/03/2012
06/02/2009	CONJUNTO HABITACIONAL RAUL BRAGA	RUA	CINQUENTA E UM	118	ANNE GABRIELLE SAMPAIO DA SILVA	23625639933	18/03/2013
06/02/2009	CONJUNTO HABITACIONAL RAUL BRAGA	RUA	CINQUENTA E UM	118	ANNE KAROLINE SAMPAIO DOS SANTOS	21233630794	16/05/2007
03/06/2006	CONJUNTO HABITACIONAL RAUL BRAGA	RUA	CINQUENTA E UM	980	ANDEZA SAMPAIO DOS SANTOS	16024454716	08/09/1989
03/06/2006	CONJUNTO HABITACIONAL RAUL BRAGA	RUA	CINQUENTA E UM	980	ANA KAROLINE DOS SANTOS LETTE	21223082700	31/07/2007
03/06/2006	CONJUNTO HABITACIONAL RAUL BRAGA	RUA	CINQUENTA E UM	980	VALDIVINO DA TRINDADE LETTE	12819209043	14/06/1978
03/06/2006	CONJUNTO HABITACIONAL RAUL BRAGA	RUA	CINQUENTA E UM	980	JULIANA RIBEIRO DOS SANTOS	16300830927	02/06/1980
03/06/2006	CONJUNTO HABITACIONAL RAUL BRAGA	RUA	CINQUENTA E UM	980	VALDIVINO DA TRINDADE LETTE FILHO	16650436241	30/11/1999
20/02/2002	CONJUNTO HABITACIONAL RAUL BRAGA	RUA	CINQUENTA E UM	310	TAUANY DOS SANTOS LETTE	16650391833	16/11/2001
20/02/2002	CONJUNTO HABITACIONAL RAUL BRAGA	RUA	CINQUENTA E UM	310	ADRIANO DE OLIVEIRA SOUSA	23734883527	20/12/2015
20/02/2002	CONJUNTO HABITACIONAL RAUL BRAGA	RUA	CINQUENTA E UM	310	JUSCIENE DE OLIVEIRA SOUSA	16335927625	21/06/2008

20/02/2002	CONJUNTO HABITACIONAL RAUL BRAGA	RUA	57	310	ELIANA PEREIRA DE OLIVEIRA	21216411052	09/03/1982
20/02/2002	CONJUNTO HABITACIONAL RAUL BRAGA	RUA	57	310	LENINZA DE OLIVEIRA SOUZA	16488274318	15/02/2005
20/02/2002	CONJUNTO HABITACIONAL RAUL BRAGA	RUA	57	310	JUCIARA DE OLIVEIRA SOUSA	16342567572	17/02/2010
20/02/2002	CONJUNTO HABITACIONAL RAUL BRAGA	RUA	57	310	ARIAN DE OLIVEIRA SOUSA	21268470971	10/05/2012
20/02/2002	CONJUNTO HABITACIONAL RAUL BRAGA	RUA	57	310	LEINTON DE OLIVEIRA SOUSA	16488274296	16/03/2003
22/11/2010	CONJUNTO HABITACIONAL RAUL BRAGA	RUA	57	310	ADRIELI DE OLIVEIRA SOUSA	23811044121	16/12/2017
22/11/2010	CONJUNTO HABITACIONAL RAUL BRAGA	RUA	57	310	SOLANGE ALVES DA SILVA	16537959314	28/01/1986
22/11/2010	CONJUNTO HABITACIONAL RAUL BRAGA	RUA	57	310	ERICK EMANUEL SOUZA ALVES	21261839481	15/05/2011
22/11/2010	CONJUNTO HABITACIONAL RAUL BRAGA	RUA	57	310	LUDMILA MOREIRA ALVES	16500894503	16/02/2006
22/11/2010	CONJUNTO HABITACIONAL RAUL BRAGA	RUA	57	310	FELIPE EMANUEL SOUZA ALVES	23825524139	25/04/2018
22/11/2010	CONJUNTO HABITACIONAL RAUL BRAGA	RUA	57	310	ELZA DOS SANTOS	21265358461	07/01/1961
30/04/2012	CONJUNTO HABITACIONAL RAUL BRAGA	RUA	56	311	ZENILDA DA SILVA FERREIRA	160518909492	19/03/1982
04/02/2002	CONJUNTO HABITACIONAL RAUL BRAGA	RUA	56	311	CAUAN ALVES DOS SANTOS	16470841784	06/06/2003
04/02/2002	CONJUNTO HABITACIONAL RAUL BRAGA	RUA	56	311	ALESSANDRO FERREIRA DO CARMO	20699329005	20/12/2001
04/02/2002	CONJUNTO HABITACIONAL RAUL BRAGA	RUA	56	311	OSVALDO MANOEL SANTANA	10550585610	07/12/1951
30/05/2017	CONJUNTO HABITACIONAL RAUL BRAGA	RUA	51	1019	PEDRO HENRIQUE RODRIGUES DE ALENCAR	23781058502	13/04/2017
30/05/2017	CONJUNTO HABITACIONAL RAUL BRAGA	RUA	51	1059	SINEIA RODRIGUES DOS SANTOS	13981530054	25/06/1998
19/04/2011	CONJUNTO HABITACIONAL RAUL BRAGA	RUA	51	986	PALUO VITOR MUNIZ DOS SANTOS	16691411367	10/12/2007
19/04/2011	CONJUNTO HABITACIONAL RAUL BRAGA	RUA	51	986	MATHEUS MUNIZ DOS SANTOS	23730592536	04/12/2014
19/04/2011	CONJUNTO HABITACIONAL RAUL BRAGA	RUA	51	986	DOMINGOS ALVES DOS SANTOS	12917875048	19/02/1984
19/04/2011	CONJUNTO HABITACIONAL RAUL BRAGA	RUA	51	986	IVANICE MUNIZ SOUZA	16064165228	10/05/1989
19/04/2011	CONJUNTO HABITACIONAL RAUL BRAGA	RUA	51	986	CARLOS LOPES ALVES	16215159051	17/02/1980
23/10/2015	CONJUNTO HABITACIONAL RAUL BRAGA	RUA	51	40	LMS RODRIGUES DE BRITO	22824478631	31/12/2012
21/06/2006	CONJUNTO HABITACIONAL RAUL BRAGA	RUA	51	443	LUNA VITORIA BRITO DA SILVA	23778651281	23/03/2017
21/06/2006	CONJUNTO HABITACIONAL RAUL BRAGA	RUA	51	443	RAYSSA MENEZES DE OLIVEIRA	23879972709	30/04/2019
21/06/2006	CONJUNTO HABITACIONAL RAUL BRAGA	RUA	51	443	BRUNA MENEZES DE BRITO	21204416674	31/05/2001
21/06/2006	CONJUNTO HABITACIONAL RAUL BRAGA	RUA	51	443	LUANSON BRITO DE OLIVEIRA	16475991245	17/09/2005
21/06/2006	CONJUNTO HABITACIONAL RAUL BRAGA	RUA	51	443	LUCAS BRITO DE OLIVEIRA	16475996034	01/12/2003
21/06/2006	CONJUNTO HABITACIONAL RAUL BRAGA	RUA	51	443	JOELMA RODRIGUES DE BRITO	16301641591	14/11/1980
21/06/2006	CONJUNTO HABITACIONAL RAUL BRAGA	RUA	51	443	TANIA MARIA DA SILVA FERREIRA	23603107531	31/03/1999
31/10/2007	CONJUNTO HABITACIONAL RAUL BRAGA	RUA	51	162	EDELMAR DOS SANTOS BAHIA NASCIMENTO	16051927655	29/03/1982
05/02/2002	CONJUNTO HABITACIONAL RAUL BRAGA	RUA	51	385	LEONAR DA ROCHA NASCIMENTO	16052011115	23/08/1978
05/02/2002	CONJUNTO HABITACIONAL RAUL BRAGA	RUA	51	385	SANARA SANTOS SILVA	16652807034	27/01/2003
12/04/2006	CONJUNTO HABITACIONAL RAUL BRAGA	RUA	51	70	TEREZA SANTOS SILVA	20697301200	29/04/1964
09/05/2019	CONJUNTO HABITACIONAL RAUL BRAGA	RUA	51	366	GABRIEL FRANCELINO DE OLIVEIRA	23780082345	28/09/2016
09/05/2019	CONJUNTO HABITACIONAL RAUL BRAGA	RUA	51	366	TAINARA FRANCELINO GUERRA	20699071571	08/05/2000
09/05/2019	CONJUNTO HABITACIONAL RAUL BRAGA	RUA	51	366	DANILIO MARQUES DA SILVA	16051167618	07/09/1999
31/08/2017	CONJUNTO HABITACIONAL RAUL BRAGA	RUA	51	1365	CLAUDIVANIA LETTE DOS SANTOS	16051509586	02/05/1998
31/08/2017	CONJUNTO HABITACIONAL RAUL BRAGA	RUA	51	1365	JOEL TAJUAN LETTE DOS SANTOS	23837782375	11/07/2018
31/08/2017	CONJUNTO HABITACIONAL RAUL BRAGA	RUA	51	1365	JOVENILDO DE SOUZA SANTOS	16295006699	24/02/1995
31/08/2017	CONJUNTO HABITACIONAL RAUL BRAGA	RUA	51	1365	VALDISIA MARIA DE LIMA	16549507953	31/03/1991
30/05/2017	CONJUNTO HABITACIONAL RAUL BRAGA	RUA	51	15	ELOAH SANTOS DE LIMA	23781117843	11/01/2017
30/05/2017	CONJUNTO HABITACIONAL RAUL BRAGA	RUA	51	15	JAMILLY MARIA DE LIMA	22006183485	25/09/2009
29/05/2002	CONJUNTO HABITACIONAL RAUL BRAGA	RUA	51	240	MARIA ALICE SANTOS MIRANDA	23839902297	08/09/2018
29/05/2002	CONJUNTO HABITACIONAL RAUL BRAGA	RUA	51	240	VILMA DOS SANTOS BONFIM	16564818565	19/11/2000
29/05/2002	CONJUNTO HABITACIONAL RAUL BRAGA	RUA	51	240	MARALSA DOS SANTOS BONFIM	16504367362	15/01/2007
29/05/2002	CONJUNTO HABITACIONAL RAUL BRAGA	RUA	51	240	JOAO RODRIGUES BOWFIM	12652194056	12/03/1963
29/05/2002	CONJUNTO HABITACIONAL RAUL BRAGA	RUA	51	240	GISELE DULCE DOS SANTOS	16199556616	28/10/1970
12/09/2016	CONJUNTO HABITACIONAL RAUL BRAGA	RUA	50	238	IVONEV FERREIRA LETTE	16291336015	06/05/2002
12/09/2016	CONJUNTO HABITACIONAL RAUL BRAGA	RUA	50	238	BRUNO FERREIRA LETTE	21225769142	01/11/2007
12/09/2016	CONJUNTO HABITACIONAL RAUL BRAGA	RUA	50	238	TATIANA DA PAIXAO FERREIRA	16051843796	12/11/1981
21/12/2017	CONJUNTO HABITACIONAL RAUL BRAGA	RUA	50	930	JOAO PEREIRA DURVAL	23711009278	15/05/1950

13/03/2003	CONJUNTO HABITACIONAL RAUL BRAGA	RUA	CINQUENTA E UM	107/5	MARIA DE LOURDES LETTE RIBEIRO	12603762019	12/10/1962
21/06/2007	CONJUNTO HABITACIONAL RAUL BRAGA	RUA	61		KELVIN LUIAN SANTOS BRITO	16518850052	23/02/2009
21/06/2007	CONJUNTO HABITACIONAL RAUL BRAGA	RUA	61		ROSENEIDE DE SOUZA BRITO	16665292941	03/02/1984
10/04/2010	CONJUNTO HABITACIONAL RAUL BRAGA	RUA	QUARENTA E OITO	879	MILLENIA VIEIRA DA SILVA	16519129794	28/11/2009
10/04/2010	CONJUNTO HABITACIONAL RAUL BRAGA	RUA	QUARENTA E OITO	879	EMILY ERIENE LACERDA SILVA	23830191088	20/02/2018
10/04/2010	CONJUNTO HABITACIONAL RAUL BRAGA	RUA	QUARENTA E OITO	879	MARIA VIEIRA LACERDA	16390510447	05/06/1993
10/04/2010	CONJUNTO HABITACIONAL RAUL BRAGA	RUA	QUARENTA E OITO	879	ALEFRANDIO VIEIRA DA SILVA	23647647787	09/09/2012
29/03/2019	CONJUNTO HABITACIONAL RAUL BRAGA	RUA	CINQUENTA E TRES	195	ANA LARISSA SANTOS DE AMARANTE	16158874982	15/07/2002
09/11/2010	CONJUNTO HABITACIONAL RAUL BRAGA	RUA	CINQUENTA E QUATRO	49	JEFFERSON MENDES TORRES	16324841422	10/02/1994
05/11/2010	CONJUNTO HABITACIONAL RAUL BRAGA	RUA	CINQUENTA E QUATRO	49	VINICIUS MENDES TORRES	23602893150	14/06/1995
05/11/2010	CONJUNTO HABITACIONAL RAUL BRAGA	RUA	CINQUENTA E QUATRO	49	MAGNA MENDES TORRES	12662013895	27/02/1966
22/08/2007	CONJUNTO HABITACIONAL RAUL BRAGA	RUA	CINQUENTA E SEIS	631	EDILEUSA AVELINO SILVA DOS SANTOS	20697367635	12/09/1985
22/08/2007	CONJUNTO HABITACIONAL RAUL BRAGA	RUA	CINQUENTA E SEIS	631	MARISLANE SILVA LOPES	16507880974	19/11/2008
22/08/2007	CONJUNTO HABITACIONAL RAUL BRAGA	RUA	CINQUENTA E SEIS	631	YASMIN AVELINO SILVA ROCHA	16317730122	23/02/2006
22/08/2007	CONJUNTO HABITACIONAL RAUL BRAGA	RUA	CINQUENTA E SEIS	631	MAXWELL SILVA LOPES	23640580997	02/06/2013
04/02/2002	CONJUNTO HABITACIONAL RAUL BRAGA	RUA	CINQUENTA E SEIS	631	JACQUELINE DE ARAUJO VIEIRA	16051343564	11/05/2000
04/02/2002	CONJUNTO HABITACIONAL RAUL BRAGA	RUA	CINQUENTA E SEIS	177	MARIA APARECIDA DE ARAUJO	16051587854	19/10/1979
04/02/2002	CONJUNTO HABITACIONAL RAUL BRAGA	RUA	CINQUENTA E SEIS	177	JANE DE ARAUJO VIEIRA	16051341014	08/06/2001
04/02/2002	CONJUNTO HABITACIONAL RAUL BRAGA	RUA	CINQUENTA E SEIS	177	OSANA DE ARAUJO GOMES	23606141013	05/04/2007
04/02/2002	CONJUNTO HABITACIONAL RAUL BRAGA	RUA	CINQUENTA E SEIS	177	ADRIANA SILVA PIRES	16042456092	29/01/1997
18/07/2016	CONJUNTO HABITACIONAL RAUL BRAGA	RUA	CINQUENTA E NOVE	72	JOAO VITOR SILVA NUNES	23727151427	27/11/2014
18/07/2016	CONJUNTO HABITACIONAL RAUL BRAGA	RUA	CINQUENTA E NOVE	72	ANA ROSA SILVA NUNES	23750678665	18/06/2016
18/07/2016	CONJUNTO HABITACIONAL RAUL BRAGA	RUA	CINQUENTA E NOVE	72	MARIA MADALENA RODRIGUES NUNES	16374072236	10/10/1948
25/02/2019	CONJUNTO HABITACIONAL RAUL BRAGA	RUA	CINQUENTA E QUATRO	76	ITALDO TEODORO XAVIER	23647483334	14/09/2013
19/09/2012	CONJUNTO HABITACIONAL RAUL BRAGA	RUA	CINQUENTA E QUATRO	57	EMILY VITORIA TEODORO XAVIER	21270752466	29/01/2011
19/09/2012	CONJUNTO HABITACIONAL RAUL BRAGA	RUA	CINQUENTA E QUATRO	57	GILVANETE TEODORO COSTA	22020017244	05/09/1996
19/09/2012	CONJUNTO HABITACIONAL RAUL BRAGA	RUA	CINQUENTA E QUATRO	57	MARIA ANGELICA TEODORO XAVIER	23756902222	17/08/2016
19/09/2012	CONJUNTO HABITACIONAL RAUL BRAGA	RUA	CINQUENTA E QUATRO	57	MARCA DO NASCIMENTO ALMEIDA	16374211104	06/05/1990
20/03/2012	CONJUNTO HABITACIONAL RAUL BRAGA	RUA	CINQUENTA E UM	683	ADELAINE LETTE DOS REIS	21202484796	05/03/1995
20/03/2012	CONJUNTO HABITACIONAL RAUL BRAGA	RUA	CINQUENTA E TRES	416	ELIOMAR PEREIRA DA CRUZ	14780318277	23/01/1993
19/01/2018	CONJUNTO HABITACIONAL RAUL BRAGA	RUA	CINQUENTA E TRES	1		23859488149	29/12/2015
10/09/2019	CONJUNTO HABITACIONAL RAUL BRAGA	RUA	CINQUENTA E UM	182	GUILHERME MOREIRA FERNANDES	23691411769	25/05/1983
03/09/2018	CONJUNTO HABITACIONAL RAUL BRAGA	RUA	CINQUENTA E UM	182	GILVAN MOREIRA DA SILVA	23857443169	10/11/1958
03/09/2018	CONJUNTO HABITACIONAL RAUL BRAGA	RUA	CINQUENTA E UM	26	SAMUEL CARLOS DE SOUZA	23691178743	22/06/1996
13/03/2019	CONJUNTO HABITACIONAL RAUL BRAGA	RUA	CINQUENTA E DOIS	107	JONILDA SANCHI FRANCA	23768866635	20/04/2015
27/10/2014	CONJUNTO HABITACIONAL RAUL BRAGA	RUA	CINQUENTA E TRES	107	VITORIA GABRIELLY SANCHI SANTOS	23852119304	07/05/2016
16/07/2013	CONJUNTO HABITACIONAL RAUL BRAGA	RUA	CINQUENTA E NOVE	59	ALEFRANDRA RODRIGUES SOARES	23852124405	14/08/2000
16/07/2013	CONJUNTO HABITACIONAL RAUL BRAGA	RUA	CINQUENTA E NOVE	59	MIKELA RODRIGUES DE OLIVEIRA	20697350503	01/06/1998
16/07/2013	CONJUNTO HABITACIONAL RAUL BRAGA	RUA	CINQUENTA E NOVE	59	MAGNO RODRIGUES SOARES	16549546622	20/02/1976
14/11/2018	CONJUNTO HABITACIONAL RAUL BRAGA	RUA	CINQUENTA	50	ZELIA LIMA DOS SANTOS	16386645945	23/05/1996
13/03/2003	CONJUNTO HABITACIONAL RAUL BRAGA	RUA	CINQUENTA E OITO	51	MAIHE ALVES DE OLIVEIRA	20195690286	07/02/2000
15/10/2014	CONJUNTO HABITACIONAL RAUL BRAGA	TRAVESSA	QUARENTA E OITO	65	IAN BISPO DE ANDRADE	16668783814	05/12/2002
15/10/2014	CONJUNTO HABITACIONAL RAUL BRAGA	TRAVESSA	QUARENTA E OITO	65	SAMARA DE JESUS BISPO	20195690944	07/02/1996
15/10/2014	CONJUNTO HABITACIONAL RAUL BRAGA	TRAVESSA	QUARENTA E OITO	65	JOSE INACIO DE JESUS BISPO	16330197397	25/05/1999
15/10/2014	CONJUNTO HABITACIONAL RAUL BRAGA	TRAVESSA	QUARENTA E OITO	65	JOANDERSON BISPO DA SILVA	16330197397	04/01/2014
15/10/2014	CONJUNTO HABITACIONAL RAUL BRAGA	TRAVESSA	QUARENTA E OITO	65	ANA RODRIGUES DO NASCIMENTO	16024499729	09/10/1987
13/03/2003	CONJUNTO HABITACIONAL RAUL BRAGA	RUA	56	319	GILVANE RODRIGUES DOS SANTOS	16199564791	04/05/1970
13/03/2003	CONJUNTO HABITACIONAL RAUL BRAGA	RUA	56	319	FLORENCO DOS SANTOS COSTA	16064146754	04/05/1970
20/03/2002	CONJUNTO HABITACIONAL RAUL BRAGA	RUA	CINQUENTA E DOIS	345	JESSICA SUZARTE COSTA	23741818565	04/01/2001
20/03/2002	CONJUNTO HABITACIONAL RAUL BRAGA	RUA	CINQUENTA E DOIS	345	JOAO MIGUEL SUZARTE SILVA	16064213036	30/10/1973
20/03/2002	CONJUNTO HABITACIONAL RAUL BRAGA	RUA	CINQUENTA E DOIS	345	LARIANDA ALVES SUZARTE	20697306806	22/03/1982
13/05/2014	CONJUNTO HABITACIONAL RAUL BRAGA	RUA	CINQUENTA E SEIS	411	MARTIM PEREIRA MARIANO	16189035303	03/04/1994
13/05/2014	CONJUNTO HABITACIONAL RAUL BRAGA	RUA	CINQUENTA E SEIS	411	JESSICA PEREIRA MARIANO		

13/05/2014	CONJUNTO HABITACIONAL RAUL BRAGA	RUA	CINQUENTA E SEIS	411	MACHIAS PEREIRA MARIANO	23671546898	07/10/2013
04/04/2019	CONJUNTO HABITACIONAL RAUL BRAGA	RUA	CINQUENTA E SEIS	411	EFEMIA PEREIRA MARIANO	23782876314	13/12/2016
04/04/2019	CONJUNTO HABITACIONAL RAUL BRAGA	RUA	61	535	MICHEL CLEMENTE DA CRUZ ROCHA	16042273327	27/05/1996
04/04/2019	CONJUNTO HABITACIONAL RAUL BRAGA	RUA	61	535	AGATHA MICHELLY CLEMENTE SANTOS	23640418170	12/02/2013
07/02/2017	CONJUNTO HABITACIONAL RAUL BRAGA	RUA	X	13	RIHANNA CLEMENTE SANTOS	23886398222	21/06/2014
07/02/2017	CONJUNTO HABITACIONAL RAUL BRAGA	RUA	X	13	MARIA EDUARDA ROCHA PARANHOS	23768811227	15/05/2009
07/02/2017	CONJUNTO HABITACIONAL RAUL BRAGA	RUA	X	13	ISAAC EMANOEL ROCHA DA SILVA	23858589132	13/10/2017
06/02/2017	CONJUNTO HABITACIONAL RAUL BRAGA	RUA	X	13	MANOELA DA CRUZ ROCHA	16479918143	08/04/1991
06/02/2017	CONJUNTO HABITACIONAL RAUL BRAGA	RUA	CINQUENTA E TRES	107	NICENIA REIS DOS SANTOS	19006431977	22/09/1963
06/02/2017	CONJUNTO HABITACIONAL RAUL BRAGA	RUA	CINQUENTA E TRES	107	SILVANO REIS DOS SANTOS	19017655509	27/02/1983
29/05/2002	CONJUNTO HABITACIONAL RAUL BRAGA	RUA	CINQUENTA E UMI	377	FRANCISCO DE SOUZA DE CARVALHO	127424648080	25/10/1957
29/05/2002	CONJUNTO HABITACIONAL RAUL BRAGA	RUA	CINQUENTA E UMI	377	MARINALVA BISPO DE ASSIS DE CARVALHO	16374178999	09/07/1972
13/03/2003	CONJUNTO HABITACIONAL RAUL BRAGA	RUA	QUARENTA E OITO	901	DEBORA MARTINS CARNEIRO	16024592087	21/06/1994
13/03/2003	CONJUNTO HABITACIONAL RAUL BRAGA	RUA	QUARENTA E OITO	901	DAVI MQUEL MARTINS DE SANTANA	23777531037	26/03/2017
19/08/2014	CONJUNTO HABITACIONAL RAUL BRAGA	RUA	CINQUENTA E UMI	182	LUZIA DE SOUZA MARQUES	23683467378	13/12/1936
04/02/2002	CONJUNTO HABITACIONAL RAUL BRAGA	RUA	CINQUENTA E TRES	319	IRANI DE SOUZA SANTANA	16051321129	24/01/1972
04/02/2002	CONJUNTO HABITACIONAL RAUL BRAGA	RUA	CINQUENTA E TRES	319	BIANCA MARCUINO DA SILVA	21261056312	19/04/2010
04/02/2002	CONJUNTO HABITACIONAL RAUL BRAGA	RUA	CINQUENTA E TRES	319	ILDEANE DE SOUZA SANTANA	16051328476	21/03/1996
29/10/2009	CONJUNTO HABITACIONAL RAUL BRAGA	RUA	CINQUENTA E SEIS	290	DEJALMA CAFE DE SANTANA	16051171801	23/08/1968
22/01/2016	CONJUNTO HABITACIONAL RAUL BRAGA	RUA	CINQUENTA E SEIS	272	JANDIRA DE SOUZA RIBEIRO	16289904796	06/08/1965
22/01/2016	CONJUNTO HABITACIONAL RAUL BRAGA	RUA	CINQUENTA E SEIS	411	AURELIO RODRIGUES DA SILVA	16162050999	15/05/1953
22/01/2016	CONJUNTO HABITACIONAL RAUL BRAGA	RUA	CINQUENTA E SEIS	411	MARCOS HERIQUE RODRIGUES DA CONCEICAO	23732175932	13/07/2009
20/03/2002	CONJUNTO HABITACIONAL RAUL BRAGA	RUA	QUARENTA E NOVE	868	FABIANA RODRIGUES DOS SANTOS	20697340397	19/01/1986
20/03/2002	CONJUNTO HABITACIONAL RAUL BRAGA	RUA	QUARENTA E NOVE	868	YANCON NATANAEL RODRIGUES DA CONCEICAO	23888069854	08/12/2019
21/09/2016	CONJUNTO HABITACIONAL RAUL BRAGA	RUA	53	77	TEREZINHA NUNES DA GAMA	16064291975	14/09/1970
08/11/2007	CONJUNTO HABITACIONAL RAUL BRAGA	RUA	QUARENTA E NOVE	837	LAIANE DA GAMA SANTOS	16064211955	05/05/2001
08/11/2007	CONJUNTO HABITACIONAL RAUL BRAGA	RUA	QUARENTA E NOVE	837	ERISVANIA PEREIRA DOS SANTOS	16163087705	03/08/1998
08/11/2007	CONJUNTO HABITACIONAL RAUL BRAGA	RUA	QUARENTA E NOVE	837	ALERRANDRO DOS SANTOS RIBEIRO	23709951972	20/11/2014
08/11/2007	CONJUNTO HABITACIONAL RAUL BRAGA	RUA	QUARENTA E NOVE	837	ALEX MARQUES BRITO	23814282333	10/12/2017
08/11/2007	CONJUNTO HABITACIONAL RAUL BRAGA	RUA	QUARENTA E NOVE	837	DANIEL MARQUES BRITO	21222594007	01/07/2006
08/11/2007	CONJUNTO HABITACIONAL RAUL BRAGA	RUA	QUARENTA E NOVE	837	IRALICE MARQUES DA GAMA	12973502081	05/06/1984
08/11/2007	CONJUNTO HABITACIONAL RAUL BRAGA	RUA	QUARENTA E NOVE	837	DANIELA MARQUES BRITO	21260186727	25/01/2011
18/03/2009	CONJUNTO HABITACIONAL RAUL BRAGA	RUA	CINQUENTA E QUATRO	43	ANGELI ARAUJO DA SILVA	16014768778	30/01/1970
18/03/2009	CONJUNTO HABITACIONAL RAUL BRAGA	RUA	CINQUENTA E QUATRO	43	FERNANDO DA SILVA ALVES	20074406277	14/02/1998
18/03/2009	CONJUNTO HABITACIONAL RAUL BRAGA	RUA	CINQUENTA E QUATRO	43	JOAO PEDRO RODRIGUES ALVES	20074406293	05/04/1965
18/03/2009	CONJUNTO HABITACIONAL RAUL BRAGA	RUA	CINQUENTA E QUATRO	43	GABRIELA DA SILVA ALVES	16286781928	08/09/2003
18/03/2009	CONJUNTO HABITACIONAL RAUL BRAGA	RUA	CINQUENTA E QUATRO	43	HELO DA SILVA ALVES	16015237571	11/05/1994
02/05/2016	CONJUNTO HABITACIONAL RAUL BRAGA	RUA	CINQUENTA E QUATRO	79	JOAO PAULO DE ARAUJO SOUZA	16332413779	05/10/1991
23/01/2018	CONJUNTO HABITACIONAL RAUL BRAGA	RUA	53	146	ERIVELTON RODRIGUES RIBEIRO	16169430657	23/04/1982
26/07/2006	CONJUNTO HABITACIONAL RAUL BRAGA	RUA	53	146	MARIA DE LOURDES PARANHOS RIO BRANCO	23809637110	19/01/1954
13/03/2003	CONJUNTO HABITACIONAL RAUL BRAGA	RUA	CINQUENTA E NOVE	9	LUIS RICARDO PARANHOS RIO BRANCO	23809635142	12/08/1996
13/03/2003	CONJUNTO HABITACIONAL RAUL BRAGA	RUA	CINQUENTA E NOVE	9	EDNALDO OLIVEIRA RODRIGUES	21206000599	04/02/1993
13/03/2003	CONJUNTO HABITACIONAL RAUL BRAGA	RUA	CINQUENTA E CINCO	279	EDNALVA JESUS OLIVEIRA	21206001056	08/02/1972
31/03/2014	CONJUNTO HABITACIONAL RAUL BRAGA	RUA	CINQUENTA E CINCO	1175	MONIQUE DE AMARANTE CAFE	20699069356	06/04/2000
31/03/2014	CONJUNTO HABITACIONAL RAUL BRAGA	RUA	RUA 51	1175	MARIA CECILIA VIEIRA DE AMARANTE COSTA	22812467397	18/03/2008
06/11/2017	CONJUNTO HABITACIONAL RAUL BRAGA	RUA	RUA 51	1175	INGRIDY ALVES BATISTA	23804270812	07/04/2000
16/05/2002	CONJUNTO HABITACIONAL RAUL BRAGA	RUA	CINQUENTA E NOVE	898	MANOELA FRANCISCA ALVES	19017656088	09/10/1983
16/05/2002	CONJUNTO HABITACIONAL RAUL BRAGA	RUA	CINQUENTA	5	VALTEMR GONZAGA BATISTA	13069567087	25/05/1980
16/05/2002	CONJUNTO HABITACIONAL RAUL BRAGA	RUA	CINQUENTA	5	ERITON DE ALMEIDA MARTINS	16004223477	23/10/1990
16/05/2002	CONJUNTO HABITACIONAL RAUL BRAGA	RUA	CINQUENTA	5	NADINE DA SILVA SOUZA	16562183643	03/08/1995
16/05/2002	CONJUNTO HABITACIONAL RAUL BRAGA	RUA	CINQUENTA	5	DEVINAILDA RODRIGUES DA SILVA	16084016147	26/11/1967
16/05/2002	CONJUNTO HABITACIONAL RAUL BRAGA	RUA	CINQUENTA	5	WALTER DA SILVA BATISTA	23641439600	14/07/2013

19/09/2018	CONJUNTO HABITACIONAL RAUL BRAGA	RUA	63		ARLESSON RODRIGUES DOS SANTOS LIMA	23720359497	23/04/2015
19/09/2018	CONJUNTO HABITACIONAL RAUL BRAGA	RUA	63		VALDEMAR GONCALVES DA CONCEICAO LIMA	16551745319	21/09/1987
19/09/2018	CONJUNTO HABITACIONAL RAUL BRAGA	RUA	63		SILVANIA RODRIGUES DOS SANTOS	16549920491	28/09/1992
19/09/2018	CONJUNTO HABITACIONAL RAUL BRAGA	RUA	63		ADRIEL RODRIGUES DOS SANTOS LIMA	23670451494	19/10/2011
19/09/2018	CONJUNTO HABITACIONAL RAUL BRAGA	RUA	63		ANA CECILIA RODRIGUES DOS SANTOS LIMA	23861474804	04/04/2019
17/12/2012	CONJUNTO HABITACIONAL RAUL BRAGA	RUA	49		EDVANIA SENA BORGES	16149051707	27/01/1995
17/12/2012	CONJUNTO HABITACIONAL RAUL BRAGA	RUA	49		ESMERALDA BORGES DOS SANTOS	22022835793	07/03/2012
17/12/2012	CONJUNTO HABITACIONAL RAUL BRAGA	RUA	49		HELIOISA RODRIGUES BORGES	23872044814	07/07/2019
17/12/2012	CONJUNTO HABITACIONAL RAUL BRAGA	RUA	33		JOAO VITOR DA COSTA SILVA	23787449910	28/05/2017
19/09/2013	CONJUNTO HABITACIONAL RAUL BRAGA	RUA	33		MARIA VITORIA DA COSTA SILVA	22814744142	06/09/2011
19/09/2013	CONJUNTO HABITACIONAL RAUL BRAGA	RUA	33		MARINETE DA PAZ FERREIRA DA COSTA	22814747451	09/09/1984
19/09/2013	CONJUNTO HABITACIONAL RAUL BRAGA	RUA	829		ELIZABETH DOS SANTOS ALMEIDA	21252070081	22/06/2010
21/05/2006	CONJUNTO HABITACIONAL RAUL BRAGA	RUA	829		PAULO VITOR DE ALMEIDA RIBEIRO	16685854473	12/10/2008
21/05/2006	CONJUNTO HABITACIONAL RAUL BRAGA	RUA	829		DIANE PAES LANDIM DE ALMEIDA	12717867084	21/08/1977
05/02/2010	CONJUNTO HABITACIONAL RAUL BRAGA	RUA	57		EDNA RODRIGUES DOS SANTOS	19009176064	09/03/1978
05/02/2010	CONJUNTO HABITACIONAL RAUL BRAGA	RUA	57		BRUNA DE SOUSA SANTOS	21221740506	01/04/2004
05/02/2010	CONJUNTO HABITACIONAL RAUL BRAGA	RUA	57		BRUNO ELIO DE SOUSA SANTOS	21250124303	29/04/2010
05/02/2010	CONJUNTO HABITACIONAL RAUL BRAGA	RUA	57		ANDE LUIZ SOUSA SANTOS	23647822295	26/09/2013
05/02/2010	CONJUNTO HABITACIONAL RAUL BRAGA	RUA	57		ADEMAR PEREIRA DOS SANTOS	13067900072	04/08/1970
28/12/2001	CONJUNTO HABITACIONAL RAUL BRAGA	RUA	72		AVARICO DA SILVA PRES	16042493419	13/01/1991
28/12/2001	CONJUNTO HABITACIONAL RAUL BRAGA	RUA	72		WONETE BARROS DA SILVA	16199476337	12/08/1972
05/12/2009	CONJUNTO HABITACIONAL RAUL BRAGA	RUA	162		THIAGO FERREIRA DA GUERRA	23659298278	15/08/2013
05/12/2009	CONJUNTO HABITACIONAL RAUL BRAGA	RUA	162		ADEMLISSON FERREIRA DA GUERRA	21241737373	17/12/2004
05/12/2009	CONJUNTO HABITACIONAL RAUL BRAGA	RUA	162		CLEUSA FERREIRA DA GUERRA	16053713903	20/09/1969
05/12/2009	CONJUNTO HABITACIONAL RAUL BRAGA	RUA	162		JOAO GREGORIO FERREIRA DA GUERRA	22005645353	06/01/2011
05/12/2009	CONJUNTO HABITACIONAL RAUL BRAGA	RUA	162		ORISVALDO FERREIRA DA GUERRA	16053784517	10/02/2001
14/03/2006	CONJUNTO HABITACIONAL RAUL BRAGA	RUA	245		SINDALVA NERY SORIANO	21013167009	30/03/1966
14/03/2006	CONJUNTO HABITACIONAL RAUL BRAGA	RUA	245		ANTENOR RODRIGUES SORIANO	12308268400	15/07/1964
05/04/2016	CONJUNTO HABITACIONAL RAUL BRAGA	RUA	76		MIGUEL NERES DE SOUZA	10831493108	29/05/1958
26/09/2017	CONJUNTO HABITACIONAL RAUL BRAGA	RUA	827		ILECIA DE SOUZA BRITO	16311031850	25/03/1995
16/12/2019	CONJUNTO HABITACIONAL RAUL BRAGA	RUA	34		PIRAGORAS DA SILVA SOUZA	20697300662	23/02/1996
31/05/2016	CONJUNTO HABITACIONAL RAUL BRAGA	RUA	63		JULIO QUEIROZ LETTE	16201952234	17/07/1986
31/05/2016	CONJUNTO HABITACIONAL RAUL BRAGA	RUA	63		ESTHER HELDAR RIBEIRO LETTE	23771145941	24/09/2016
23/04/2019	CONJUNTO HABITACIONAL RAUL BRAGA	RUA	308		EMERSON FERREIRA DE BRITO	23884320382	27/06/2012
23/04/2019	CONJUNTO HABITACIONAL RAUL BRAGA	RUA	308		FRANCISCA DE BRITO SOUZA	16285951080	04/10/1997
23/04/2019	CONJUNTO HABITACIONAL RAUL BRAGA	RUA	308		KEMILY FERREIRA DE BRITO	23884318655	16/07/2010
09/11/2007	CONJUNTO HABITACIONAL RAUL BRAGA	RUA	66		LILIAN SOARES XAVIER	16045098766	01/11/1982
09/11/2007	CONJUNTO HABITACIONAL RAUL BRAGA	RUA	66		NAYELIR XAVIER NONATO	20697351224	21/07/2002
09/11/2007	CONJUNTO HABITACIONAL RAUL BRAGA	RUA	66		ALEXRANNO XAVIER GOMES	23642973449	29/07/2013
09/10/2017	CONJUNTO HABITACIONAL RAUL BRAGA	RUA	66		NAYELLE XAVIER DA SILVA	16666631295	06/02/2005
09/10/2017	CONJUNTO HABITACIONAL RAUL BRAGA	RUA	109		ITALO GABRIEL SILVA MARGQUES	23777189800	28/04/2014
13/03/2003	CONJUNTO HABITACIONAL RAUL BRAGA	RUA	109		DESIARA LETE DA SILVA	13350117243	13/11/1994
04/04/2013	CONJUNTO HABITACIONAL RAUL BRAGA	RUA	459		ANA MARIA SOUZA DE JESUS	16024494174	20/07/1965
04/04/2013	CONJUNTO HABITACIONAL RAUL BRAGA	RUA	233		CATIA FERREIRA DA GUERRA	16477874270	08/01/1996
04/04/2013	CONJUNTO HABITACIONAL RAUL BRAGA	RUA	233		REGIVALDO FERREIRA DOS SANTOS	23623996846	07/05/1993
27/12/2001	CONJUNTO HABITACIONAL RAUL BRAGA	RUA	233		DANIEL GUERRA DOS SANTOS	23752112642	09/01/1993
20/03/2019	CONJUNTO HABITACIONAL RAUL BRAGA	RUA	35		MARIA DA GLORIA MARCELINA RIBEIRO	16374088450	19/05/1960
19/12/2019	CONJUNTO HABITACIONAL RAUL BRAGA	RUA	175		BERTUOLINA GOMES DOS SANTOS	21205940156	20/08/1945
09/04/2012	CONJUNTO HABITACIONAL RAUL BRAGA	RUA	44		JOSEVALDO RODRIGUES RIBEIRO	13315359899	18/11/1982
09/04/2012	CONJUNTO HABITACIONAL RAUL BRAGA	RUA	44		MARIA CECILIA SANTOS DE SOUZA	23860304336	06/10/2018
09/04/2012	CONJUNTO HABITACIONAL RAUL BRAGA	RUA	44		ISAAC SANTOS SOUZA	22013660757	30/11/2011
09/04/2012	CONJUNTO HABITACIONAL RAUL BRAGA	RUA	44		MARILIA GOMES DOS SANTOS	16374176406	11/10/1993

24/10/2007	CONJUNTO HABITACIONAL RAUL BRAGA	RUA	55	414	TATIANE MARTINS PEQUI	16678036663	03/06/2008
24/10/2007	CONJUNTO HABITACIONAL RAUL BRAGA	RUA	55	414	THALISSON GABRIEL MARTINS DOS SANTOS	23637508016	02/10/2012
24/10/2007	CONJUNTO HABITACIONAL RAUL BRAGA	RUA	55	414	ANA GABRIELE MARTINS DOS SANTOS	23409546477	08/07/2014
24/10/2007	CONJUNTO HABITACIONAL RAUL BRAGA	RUA	55	414	CLAUDIA MARTINS PEQUI	16494291229	05/08/1986
24/10/2007	CONJUNTO HABITACIONAL RAUL BRAGA	RUA	55	414	THALYTA MARTINS CARVALHO	16669194340	27/02/2006
27/01/2012	CONJUNTO HABITACIONAL RAUL BRAGA	RUA	QUINZE	54	SOFIA DA COSTA SILVA	23762873212	22/10/2016
27/01/2012	CONJUNTO HABITACIONAL RAUL BRAGA	RUA	QUINZE	54	ADALZIA CARVALHO DA COSTA	16027125900	23/08/1991
27/01/2012	CONJUNTO HABITACIONAL RAUL BRAGA	RUA	QUINZE	54	STEFANE DA COSTA SILVA	22011189755	30/07/2008
27/01/2012	CONJUNTO HABITACIONAL RAUL BRAGA	RUA	QUINZE	54	YASMIM DA COSTA SILVA	22019518464	12/06/2012
27/01/2012	CONJUNTO HABITACIONAL RAUL BRAGA	RUA	CINQUENTA E DOIS	17	CASSIA CLENE OLIVEIRA LEAO	12392780503	17/08/1968
13/03/2003	CONJUNTO HABITACIONAL RAUL BRAGA	RUA	CINQUENTA E DOIS	17	GUILHERME LEAO DE SOUZA	20697316046	14/09/1995
13/03/2003	CONJUNTO HABITACIONAL RAUL BRAGA	RUA	CINQUENTA E CINCO	30	MICHELE SANTOS DA SILVA	20732538097	03/06/1999
27/10/2017	CONJUNTO HABITACIONAL RAUL BRAGA	RUA	CINQUENTA E CINCO	30	JOAO MIGUEL DA SILVA DIAS	23811496898	24/11/2017
27/10/2017	CONJUNTO HABITACIONAL RAUL BRAGA	RUA	CINQUENTA E CINCO	30	NEWTON PEREIRA SANTOS JUNIOR	15135439033	28/12/1995
24/05/2016	CONJUNTO HABITACIONAL RAUL BRAGA	RUA	CINQUENTA E CINCO	54	GILVA SANTOS SILVA	20697301189	27/02/1990
01/02/2007	CONJUNTO HABITACIONAL RAUL BRAGA	RUA	CINQUENTA	198	MATHIAS SANTOS MACHADO	23626152339	11/01/2013
01/02/2007	CONJUNTO HABITACIONAL RAUL BRAGA	RUA	CINQUENTA	198	MATHEUS SANTOS MACHADO	16506199734	24/01/2007
08/05/2007	CONJUNTO HABITACIONAL RAUL BRAGA	RUA	CINQUENTA E TRES	59	DANIEL SILVA DOS SANTOS	21243332523	23/01/2008
08/05/2007	CONJUNTO HABITACIONAL RAUL BRAGA	RUA	CINQUENTA E TRES	59	JAIZA MARCELINO PEREIRA DOS SANTOS	23701838948	14/01/2015
08/05/2007	CONJUNTO HABITACIONAL RAUL BRAGA	RUA	CINQUENTA E TRES	59	JOSCINIDE MARCELINO DA SILVA	16314241880	21/12/1977
08/05/2007	CONJUNTO HABITACIONAL RAUL BRAGA	RUA	CINQUENTA E TRES	59	CLAUDIO SILVA DOS SANTOS	22803148136	02/02/2011
25/09/2009	CONJUNTO HABITACIONAL RAUL BRAGA	RUA	646	59	LUNNA SOPHIA DOS SANTOS ALMEIDA	23872564649	08/07/2019
25/09/2009	CONJUNTO HABITACIONAL RAUL BRAGA	RUA	646	59	YASMIM DOS SANTOS ALMEIDA	16333554716	03/02/2009
25/09/2009	CONJUNTO HABITACIONAL RAUL BRAGA	RUA	646	59	NILTON DO NASCIMENTO ALMEIDA	13031343041	22/06/1980
25/06/2002	CONJUNTO HABITACIONAL RAUL BRAGA	RUA	SESSENTA E UMI	30	ELIZETE FERREIRA DOS SANTOS	160724694726	22/12/1988
25/06/2002	CONJUNTO HABITACIONAL RAUL BRAGA	RUA	SESSENTA E UMI	30	SHERON SANTOS CAMPOS	20699071695	18/09/2002
25/06/2002	CONJUNTO HABITACIONAL RAUL BRAGA	RUA	SESSENTA E UMI	30	JULIA SOPHIA SANTOS CAMPOS	23841788501	02/04/2018
11/01/2002	CONJUNTO HABITACIONAL RAUL BRAGA	RUA	CINQUENTA E DOIS	260	ERICA SIMONE CAETANO SANTOS	16090274640	02/09/1972
11/01/2002	CONJUNTO HABITACIONAL RAUL BRAGA	RUA	CINQUENTA E DOIS	260	EDVALDO DE SOUZA SANTOS	16044675735	06/06/1978
10/10/2007	CONJUNTO HABITACIONAL RAUL BRAGA	RUA	CINQUENTA E NOVE	772	ERICA DE SOUZA SANTOS	16044675697	11/09/1998
10/10/2007	CONJUNTO HABITACIONAL RAUL BRAGA	RUA	CINQUENTA E NOVE	772	JULIANA RODRIGUES DE SOUZA	16044675697	19/02/1988
10/10/2007	CONJUNTO HABITACIONAL RAUL BRAGA	RUA	CINQUENTA E NOVE	772	GILVAN CECILIO DA CUNHA	12975863316	06/12/1970
10/10/2007	CONJUNTO HABITACIONAL RAUL BRAGA	RUA	CINQUENTA E NOVE	772	ANIE BEATRIZ DE SOUZA DA CUNHA	21257168381	24/03/2011
10/10/2007	CONJUNTO HABITACIONAL RAUL BRAGA	RUA	CINQUENTA E NOVE	772	ANNA CLARA RODRIGUES DOS SANTOS	21221771878	07/07/2007
26/06/2008	CONJUNTO HABITACIONAL RAUL BRAGA	RUA	CINQUENTA E NOVE	200	ADRIELE OLIVEIRA SOUZA	21238590154	04/08/2008
26/06/2008	CONJUNTO HABITACIONAL RAUL BRAGA	RUA	CINQUENTA E NOVE	200	BRAYAN OLIVEIRA SOUZA	23774247591	21/02/2017
26/06/2008	CONJUNTO HABITACIONAL RAUL BRAGA	RUA	CINQUENTA E NOVE	200	GILVANIA OLIVEIRA DA SILVA	23774247591	21/02/2017
19/09/2007	CONJUNTO HABITACIONAL RAUL BRAGA	RUA	CINQUENTA E CINCO	373	CASSIANE VITOR DE SOUZA	16324244645	16/06/1982
22/10/2007	CONJUNTO HABITACIONAL RAUL BRAGA	RUA	CINQUENTA E CINCO	373	JEANE LETE DE OLIVEIRA	21251757229	18/09/2010
26/01/2012	CONJUNTO HABITACIONAL RAUL BRAGA	RUA	CINQUENTA E CINCO	1153	DIEGO ANTONIO OLIVEIRA ALVES	22808249879	28/07/2011
26/01/2012	CONJUNTO HABITACIONAL RAUL BRAGA	RUA	CINQUENTA E CINCO	1153	GILBERTO LENE FORTALEZA DA SILVA	16291162688	20/07/1986
26/01/2012	CONJUNTO HABITACIONAL RAUL BRAGA	RUA	CINQUENTA E CINCO	1153	DOMINGAS FERRERA GUERRA DOS SANTOS	16291162688	27/05/1988
23/04/2007	CONJUNTO HABITACIONAL RAUL BRAGA	RUA	LOTAMENTO RENASCER	8	GRAZIELY FERREIRA DA SILVA	16186841996	22/09/2006
23/04/2007	CONJUNTO HABITACIONAL RAUL BRAGA	RUA	LOTAMENTO RENASCER	8	EVANIA MARQUES DE JESUS	21221122489	14/11/1982
23/04/2007	CONJUNTO HABITACIONAL RAUL BRAGA	RUA	LOTAMENTO RENASCER	8	THAMARES DE JESUS BORGES	20922903098	04/09/1983
23/04/2007	CONJUNTO HABITACIONAL RAUL BRAGA	RUA	LOTAMENTO RENASCER	8	JULIANA LOPES DE JESUS	16071685592	25/01/2010
22/03/2001	CONJUNTO HABITACIONAL RAUL BRAGA	RUA	LOTAMENTO RENASCER	8	THAIS MARQUES DE JESUS	22011129728	13/06/2005
22/03/2001	CONJUNTO HABITACIONAL RAUL BRAGA	RUA	LOTAMENTO RENASCER	8	JOAO VITOR SOUZA RODRIGUES	22011129728	28/01/1999
22/03/2001	CONJUNTO HABITACIONAL RAUL BRAGA	RUA	LOTAMENTO RENASCER	8	JOAO VITOR SOUZA RODRIGUES	16071682704	12/09/2003
22/03/2001	CONJUNTO HABITACIONAL RAUL BRAGA	RUA	LOTAMENTO RENASCER	8	JOAO VITOR SOUZA RODRIGUES	16071682704	16/07/1996
22/03/2001	CONJUNTO HABITACIONAL RAUL BRAGA	RUA	LOTAMENTO RENASCER	8	JOAO VITOR SOUZA RODRIGUES	23629340152	12/06/2012

22/09/2003	CONJUNTO HABITACIONAL RAUL BRAGA	RUA	SESSENTA E UM	30	CARLENE SOUZA RODRIGUES	16335191254	02/10/2005
22/09/2003	CONJUNTO HABITACIONAL RAUL BRAGA	RUA	SESSENTA E UM	30	DENILSON DE JESUS NOBRE	16568517403	30/04/2003
22/03/2001	CONJUNTO HABITACIONAL RAUL BRAGA	RUA	SESSENTA E UM	30	ALDO DE SOUZA RODRIGUES	16089999068	28/11/1980
22/03/2001	CONJUNTO HABITACIONAL RAUL BRAGA	RUA	TRAVESSA	80	ELIENE SOUZA DE JESUS	16090211452	31/05/1982
20/03/2002	CONJUNTO HABITACIONAL RAUL BRAGA	RUA	QUARENTA E NOVE	80	CARLOS ADRIANO DA SILVA OLIVEIRA	16491736440	07/12/2002
20/03/2002	CONJUNTO HABITACIONAL RAUL BRAGA	RUA	QUARENTA E NOVE	14	ADELA FERREIRA DA PAIXAO	16064029280	29/09/1972
21/05/2007	CONJUNTO HABITACIONAL RAUL BRAGA	RUA	CINQUENTA E UM	14	SOPHIA ALVES XAVIER	23885801856	26/04/2016
21/05/2007	CONJUNTO HABITACIONAL RAUL BRAGA	RUA	CINQUENTA E UM	14	ROSANA LETICIA ALVES DOS SANTOS	23605801702	10/10/2007
21/05/2007	CONJUNTO HABITACIONAL RAUL BRAGA	RUA	CINQUENTA E UM	14	LIANE ALVES XAVIER	16463074382	15/08/2003
21/05/2007	CONJUNTO HABITACIONAL RAUL BRAGA	RUA	CINQUENTA E UM	14	ANA PAULA ALVES SILVA	23772183065	03/08/2014
21/05/2007	CONJUNTO HABITACIONAL RAUL BRAGA	RUA	CINQUENTA E UM	14	ANDERSON ALVES XAVIER	21258749167	07/09/2010
21/05/2007	CONJUNTO HABITACIONAL RAUL BRAGA	RUA	CINQUENTA E UM	14	ANA JULIA NUNES DOS SANTOS	23885800973	23/11/2017
21/05/2007	CONJUNTO HABITACIONAL RAUL BRAGA	RUA	CINQUENTA E UM	14	ADAILTON ALVES XAVIER	21224394625	10/02/2006
21/05/2007	CONJUNTO HABITACIONAL RAUL BRAGA	RUA	CINQUENTA E UM	14	ANY ALICIA ALVES XAVIER	23635303320	03/01/2013
21/05/2007	CONJUNTO HABITACIONAL RAUL BRAGA	RUA	CINQUENTA E UM	14	ROSILENE ALVES DOS SANTOS	16064278995	04/11/1985
21/05/2007	CONJUNTO HABITACIONAL RAUL BRAGA	RUA	CINQUENTA E UM	14	PEDRO HENRIQUE SOUZA NASCIMENTO	23785237800	18/06/2017
12/07/2017	CONJUNTO HABITACIONAL RAUL BRAGA	RUA	52	379	MARIA GABRIELLY RODRIGUES DE SOUZA	23770064786	15/02/2012
12/07/2017	CONJUNTO HABITACIONAL RAUL BRAGA	RUA	52	379	VANESSA DE SOUZA LETTE	16045529015	10/06/2000
12/07/2017	CONJUNTO HABITACIONAL RAUL BRAGA	RUA	52	379	LUIS MYCHEL SANTOS SOUZA	23724456537	07/06/2015
20/02/2002	CONJUNTO HABITACIONAL RAUL BRAGA	RUA	CINQUENTA E SETE	178	RAFAEL FREIRE SOUZA	16054863372	22/09/2000
20/02/2002	CONJUNTO HABITACIONAL RAUL BRAGA	RUA	CINQUENTA E SETE	178	MARIA DE FATIMA BATISTA FREIRE	160547550187	12/05/1977
20/02/2002	CONJUNTO HABITACIONAL RAUL BRAGA	RUA	CINQUENTA E SETE	178	LUNNA CECILIA DOS REIS SANTOS	23857584471	13/04/2018
20/02/2002	CONJUNTO HABITACIONAL RAUL BRAGA	RUA	CINQUENTA E SETE	178	MICHEL FREIRE SOUZA	16054830830	05/03/1996
20/02/2002	CONJUNTO HABITACIONAL RAUL BRAGA	RUA	CINQUENTA E SETE	178	ANTONIO NUNES DE MENEZES	12715324075	05/11/1971
11/03/2006	CONJUNTO HABITACIONAL RAUL BRAGA	RUA	QUARENTA E OITO	540	JANNIE SILVA DE MENEZES	16344317575	24/12/2005
11/03/2006	CONJUNTO HABITACIONAL RAUL BRAGA	RUA	QUARENTA E OITO	540	CRISTINA ANTUNES DA SILVA	16465968860	16/12/1977
11/03/2006	CONJUNTO HABITACIONAL RAUL BRAGA	RUA	QUARENTA E OITO	540	JAMILE SILVA DE MENEZES	16318094394	13/12/2001
11/03/2006	CONJUNTO HABITACIONAL RAUL BRAGA	RUA	QUARENTA E OITO	540	ANDERSON SILVA DE MENEZES	21245926502	01/09/2004
11/03/2006	CONJUNTO HABITACIONAL RAUL BRAGA	RUA	QUARENTA E OITO	540	LEONARDO SILVA MENEZES	16465999146	09/12/1995
11/03/2006	CONJUNTO HABITACIONAL RAUL BRAGA	RUA	QUARENTA E OITO	475	ANGELO MARCIO RODRIGUES DOS SANTOS	12755179122	20/05/1981
16/08/2019	CONJUNTO HABITACIONAL RAUL BRAGA	RUA	CINQUENTA E UM	130	JOELMA MARCELINO DA SILVA	1629996383	08/10/1984
31/05/2006	CONJUNTO HABITACIONAL RAUL BRAGA	RUA	CINQUENTA E UM	130	ANDRESSA MARCELINO DOS SANTOS	21257336276	13/10/2009
31/05/2006	CONJUNTO HABITACIONAL RAUL BRAGA	RUA	CINQUENTA E UM	130	ADRIEL MARCELINO DOS SANTOS	21219781918	08/06/2006
31/05/2006	CONJUNTO HABITACIONAL RAUL BRAGA	RUA	CINQUENTA E UM	130	CRISTIANE MARCELINO DOS SANTOS	16474107112	15/03/2005
31/05/2006	CONJUNTO HABITACIONAL RAUL BRAGA	RUA	CINQUENTA E UM	130	SCHIELLA DOS SANTOS CARVALHO	16064303345	25/09/1983
06/02/2006	CONJUNTO HABITACIONAL RAUL BRAGA	RUA	VINTE E UM	3	DAVID PAEL CARVALHO DOS REIS	23664685756	07/08/2013
06/02/2006	CONJUNTO HABITACIONAL RAUL BRAGA	RUA	VINTE E UM	3	MELISSA SILVA SANTANA	23859868973	27/03/2019
10/05/2004	CONJUNTO HABITACIONAL RAUL BRAGA	RUA	53	283	THYALISON HENRIQUE DE SOUZA SILVA	16680722366	15/09/1999
10/05/2004	CONJUNTO HABITACIONAL RAUL BRAGA	RUA	53	283	THIAGO FERREIRA SILVA	16647676717	31/05/2004
10/05/2004	CONJUNTO HABITACIONAL RAUL BRAGA	RUA	53	283	DONINGAS FERREIRA MIRANDA	19013400542	27/05/1979
10/05/2004	CONJUNTO HABITACIONAL RAUL BRAGA	RUA	53	283	THIEFANY FERREIRA SILVA	16617286406	10/01/2001
10/05/2004	CONJUNTO HABITACIONAL RAUL BRAGA	RUA	53	283	DAVI FERREIRA DE SOUZA SILVA	2123794584	20/01/2009
10/05/2004	CONJUNTO HABITACIONAL RAUL BRAGA	RUA	53	283	LASE DOS SANTOS NERIS	16431393032	05/01/1998
09/03/2017	CONJUNTO HABITACIONAL RAUL BRAGA	RUA	TRES	79	ITALO NERIS RODRIGUES	2371816092	11/03/2015
09/03/2017	CONJUNTO HABITACIONAL RAUL BRAGA	RUA	TRES	79	EDILEUSA MARTINS ROCHA	16041901203	27/07/1979
26/07/2006	CONJUNTO HABITACIONAL RAUL BRAGA	RUA	CINQUENTA E OITO	60	STHERRANY MEISSA MARTINS BAHIA	16337218494	02/10/2008
26/07/2006	CONJUNTO HABITACIONAL RAUL BRAGA	RUA	CINQUENTA E OITO	60	DAVID MARTINS BAHIA	21204338117	30/09/2005
26/07/2006	CONJUNTO HABITACIONAL RAUL BRAGA	RUA	CINQUENTA E OITO	60	EDELSON DOS SANTOS BAHIA	12815030073	09/10/1984
26/07/2006	CONJUNTO HABITACIONAL RAUL BRAGA	RUA	CINQUENTA E OITO	60	HELIO MARCELINO DA SILVA	21209625441	15/11/1993
01/02/2019	CONJUNTO HABITACIONAL RAUL BRAGA	RUA	53	60	ERICK SUZARTE DA SILVA	21274790281	07/10/2012
26/04/2018	CONJUNTO HABITACIONAL RAUL BRAGA	RUA	CINQUENTA	12	SIRENALDO ALVES DOS SANTOS	23821506586	24/01/1968
29/07/2006	CONJUNTO HABITACIONAL RAUL BRAGA	RUA	QUARENTA E NOVE	12	ALFREDO FABRICIO SANTANA DOS SANTOS	20168306950	07/06/2004



29/03/2005	CONJUNTO HABITACIONAL RAUL BRAGA	RUA	QUARENTA E NOVE	12	BARBARA SANTANA DOS SANTOS	21243973767	22/07/2009
29/03/2006	CONJUNTO HABITACIONAL RAUL BRAGA	RUA	QUARENTA E NOVE	12	MARIA EDUARDA SANTANA DOS SANTOS	23774458274	19/11/2016
29/03/2006	CONJUNTO HABITACIONAL RAUL BRAGA	RUA	QUARENTA E NOVE	12	VANESSA DOS REIS XAVIER SANTANA	16549490872	09/02/1987
17/10/2019	CONJUNTO HABITACIONAL RAUL BRAGA	RUA	SESSENTA E UM	788	MADHIA LORRAN SANTANA DOS SANTOS	16638151602	01/08/2005
13/03/2003	CONJUNTO HABITACIONAL RAUL BRAGA	RUA	CINQUENTA E OITO	46	EDICARLOS DOS SANTOS SOUZA	13321883855	30/09/1980
27/08/2018	CONJUNTO HABITACIONAL RAUL BRAGA	RUA	QUARENTA E NOVE	46	IZABEL PEREIRA DA SILVA	12613119049	25/11/1961
28/12/2009	CONJUNTO HABITACIONAL RAUL BRAGA	RUA	CINQUENTA E SETE	496	SINIVALDA VARGAS DE OLIVEIRA	12504719061	04/10/1952
28/12/2009	CONJUNTO HABITACIONAL RAUL BRAGA	RUA	CINQUENTA E SETE	496	MARIA DO SOCORRO DIAS DA SILVA	14080280277	21/05/1976
28/12/2009	CONJUNTO HABITACIONAL RAUL BRAGA	RUA	CINQUENTA E SETE	496	ROSE ELEN SILVA DOS SANTOS	16657710853	12/01/2003
28/12/2009	CONJUNTO HABITACIONAL RAUL BRAGA	RUA	CINQUENTA E SETE	496	ROSALINE DA SILVA DOS SANTOS	16657708824	10/03/2001
19/09/2007	CONJUNTO HABITACIONAL RAUL BRAGA	RUA	CINQUENTA E QUATRO	385	GILVAN SANTIAGO PIRES	16318629646	20/09/1976
03/06/2006	CONJUNTO HABITACIONAL RAUL BRAGA	RUA	CINQUENTA E CINCO	160	MAKON LACERDA DE JESUS	16040792621	06/02/2000
03/06/2006	CONJUNTO HABITACIONAL RAUL BRAGA	RUA	CINQUENTA E CINCO	160	ESTEFANI LACERDA ALVES	2069764393	19/07/2002
03/06/2006	CONJUNTO HABITACIONAL RAUL BRAGA	RUA	CINQUENTA E CINCO	160	LUZINEIDE DO NASCIMENTO LACERDA	16040791609	23/05/1981
03/06/2006	CONJUNTO HABITACIONAL RAUL BRAGA	RUA	CINQUENTA E OITO	78	CLEONICE BORGES DE LIMA	16392463152	28/01/1981
25/06/2002	CONJUNTO HABITACIONAL RAUL BRAGA	RUA	CINQUENTA E OITO	78	GABRIEL BORGES ALVES	23729540218	25/10/2015
25/06/2002	CONJUNTO HABITACIONAL RAUL BRAGA	RUA	CINQUENTA E OITO	78	VITORIA BORGES PINHEIRO	16639230942	11/11/2002
16/12/2016	CONJUNTO HABITACIONAL RAUL BRAGA	RUA	CINQUENTA E QUATRO	251	VALTO FERRERA DOS SANTOS	20699071792	12/05/1978
22/05/2002	CONJUNTO HABITACIONAL RAUL BRAGA	RUA	CINQUENTA E SEIS	417	EDVALDO DE JESUS	16084872957	25/04/1978
22/05/2002	CONJUNTO HABITACIONAL RAUL BRAGA	RUA	CINQUENTA E SEIS	417	ADRIANA RIBEIRO DOS SANTOS	16084249893	18/09/1983
22/05/2002	CONJUNTO HABITACIONAL RAUL BRAGA	RUA	CINQUENTA E SEIS	417	ISABELLA SANTOS DE JESUS	23727140050	22/02/2015
22/05/2002	CONJUNTO HABITACIONAL RAUL BRAGA	RUA	CINQUENTA E SEIS	417	GRACIELA SANTOS DE JESUS	16291323363	14/12/2004
22/05/2002	CONJUNTO HABITACIONAL RAUL BRAGA	RUA	CINQUENTA E SEIS	417	GLEICIVALDO SANTOS DE JESUS	16291322960	04/03/2002
22/05/2002	CONJUNTO HABITACIONAL RAUL BRAGA	RUA	CINQUENTA E SEIS	417	JURANDIR NUNES DE OLIVEIRA	23861317490	08/02/2019
15/04/2019	CONJUNTO HABITACIONAL RAUL BRAGA	RUA	CINQUENTA E SETE	403	ARTHUR OLIVEIRA DA MOTA	23861318470	17/08/2016
15/04/2019	CONJUNTO HABITACIONAL RAUL BRAGA	RUA	CINQUENTA E SETE	403	MAGDA OLIVEIRA DA MOTA	23861319175	12/06/1998
28/07/2017	CONJUNTO HABITACIONAL RAUL BRAGA	RUA	CINQUENTA E SETE	297	VITORIA RODRIGUES BAHIA	23847334928	11/03/2018
28/07/2017	CONJUNTO HABITACIONAL RAUL BRAGA	RUA	CINQUENTA E SETE	297	ERICA CRISTINA BAHIA OLIVEIRA	1615678660	21/10/1995
28/07/2017	CONJUNTO HABITACIONAL RAUL BRAGA	RUA	CINQUENTA E SETE	297	TONI MARCOS RODRIGUES DE ARAUJO	1663948532	26/10/1984
28/07/2017	CONJUNTO HABITACIONAL RAUL BRAGA	RUA	CINQUENTA E SETE	297	MARIA CLARA PEREIRA DA SILVA	16498772493	27/07/2007
13/03/2003	CONJUNTO HABITACIONAL RAUL BRAGA	RUA	CINQUENTA	26	BRUNA ALVES XAVIER	16161444713	23/07/2000
13/03/2003	CONJUNTO HABITACIONAL RAUL BRAGA	RUA	CINQUENTA	26	JOSEMARY ALVES XAVIER	16190082611	25/08/1993
13/03/2003	CONJUNTO HABITACIONAL RAUL BRAGA	RUA	CINQUENTA	26	NATHALIA ALVES PEREIRA LACERDA	16637869865	24/12/2004
13/03/2003	CONJUNTO HABITACIONAL RAUL BRAGA	RUA	CINQUENTA	26	EWE MIGUEL ALVES DA SILVA	23677558731	16/05/2014
13/03/2003	CONJUNTO HABITACIONAL RAUL BRAGA	RUA	CINQUENTA	26	IASMN ELLDA ALVES DA SILVA	23754657611	16/04/2015
13/03/2003	CONJUNTO HABITACIONAL RAUL BRAGA	RUA	CINQUENTA	26	ERAOUE PINTO RABELO	16051226959	17/05/1984
01/06/2016	CONJUNTO HABITACIONAL RAUL BRAGA	RUA	CINQUENTA E OITO	47	ELTON RODRIGUES RABELO	23815917278	17/09/2014
05/09/2017	CONJUNTO HABITACIONAL RAUL BRAGA	RUA	CINQUENTA E OITO	47	MARIA MARCELINO DA SILVA	16481315876	12/02/1996
05/09/2017	CONJUNTO HABITACIONAL RAUL BRAGA	RUA	CINQUENTA E TRÊS	608	LUCAS TALISSON SILVA SANTOS	23861229824	30/03/2019
05/09/2017	CONJUNTO HABITACIONAL RAUL BRAGA	RUA	CINQUENTA E TRÊS	608	AYLA VITORIA SILVA PEREIRA	23716016922	12/01/2015
05/09/2017	CONJUNTO HABITACIONAL RAUL BRAGA	RUA	CINQUENTA E TRÊS	608	NAINE DOS SANTOS FRANCA	16051711555	21/09/1999
17/05/2017	CONJUNTO HABITACIONAL RAUL BRAGA	RUA	51	608	MELISSA VARGAS DOS SANTOS	23888930096	27/03/2019
17/05/2017	CONJUNTO HABITACIONAL RAUL BRAGA	RUA	51	608	MELISSA VARGAS DOS SANTOS	23779562479	03/03/2017
17/05/2017	CONJUNTO HABITACIONAL RAUL BRAGA	RUA	51	608	MIGUEL VARGAS DOS SANTOS	16082062192	16/07/1999
17/05/2017	CONJUNTO HABITACIONAL RAUL BRAGA	RUA	51	608	DANIEL RODRIGUES VARGAS	16199710291	10/08/1989
23/01/2018	CONJUNTO HABITACIONAL RAUL BRAGA	RUA	CINQUENTA E SETE	134	CATIANO DA SILVA	16199476272	22/08/1961
13/03/2003	CONJUNTO HABITACIONAL RAUL BRAGA	RUA	CINQUENTA E DOIS	254	IVONETE RODRIGUES DOS SANTOS	23628447289	23/07/2002
13/03/2003	CONJUNTO HABITACIONAL RAUL BRAGA	RUA	CINQUENTA E DOIS	254	NOEMIA RODRIGUES DOS SANTOS	16461366300	20/01/1964
13/03/2003	CONJUNTO HABITACIONAL RAUL BRAGA	RUA	CINQUENTA E DOIS	254	LUIS PEREIRA SANTIAGO	16160505248	11/10/1994
13/03/2003	CONJUNTO HABITACIONAL RAUL BRAGA	RUA	CINQUENTA E DOIS	254	ELEITON RODRIGUES SANTIAGO	23628447297	19/12/2005
13/03/2003	CONJUNTO HABITACIONAL RAUL BRAGA	RUA	CINQUENTA E DOIS	254	GABRIEL RODRIGUES GUABIRABA	23628447300	09/12/2008
07/06/2017	CONJUNTO HABITACIONAL RAUL BRAGA	RUA	CINQUENTA E UM	8	GABRIELA RODRIGUES BATISTA	23762989750	15/09/2015
					MARIA CECILIA RODRIGUES ALVES DOS SANTO		

07/06/2017	CONJUNTO HABITACIONAL RAUL BRAGA	RUA	CINQUENTA E UM	8	ALDENIR PEREIRA DOS SANTOS	16082002378	27/01/1983
05/02/2002	CONJUNTO HABITACIONAL RAUL BRAGA	RUA	CINQUENTA E SEIS	266	GILVANI TOMAZ DE CARVALHO	161991564740	13/03/1964
22/05/2002	CONJUNTO HABITACIONAL RAUL BRAGA	RUA	CINQUENTA E SEIS	266	CLAUDIA FERREIRA DOS SANTOS	16387040036	23/02/2001
22/05/2002	CONJUNTO HABITACIONAL RAUL BRAGA	RUA	CINQUENTA E SEIS	266	EVONEIDE DOS SANTOS BAHIA	16085040874	27/11/1977
22/05/2002	CONJUNTO HABITACIONAL RAUL BRAGA	RUA	CINQUENTA E SEIS	266	ITALO FERREIRA DOS SANTOS	16213222376	22/05/1998
04/12/2017	CONJUNTO HABITACIONAL RAUL BRAGA	RUA	CINQUENTA E CINCO	288	ANDRE FERREIRA DOS SANTOS	16084367335	17/03/1996
28/06/2007	CONJUNTO HABITACIONAL RAUL BRAGA	RUA	64	64	JOSE DA ROCHA PIRES	10505187059	12/05/1951
28/06/2007	CONJUNTO HABITACIONAL RAUL BRAGA	RUA	64	64	JARA CRUZ VARGAS	16316007656	04/03/2007
28/06/2007	CONJUNTO HABITACIONAL RAUL BRAGA	RUA	64	64	TAYOR CRUZ VARGAS	23609584587	13/01/2011
28/06/2007	CONJUNTO HABITACIONAL RAUL BRAGA	RUA	64	64	RIQUELME CRUZ VARGAS	16690763839	21/06/2008
28/06/2007	CONJUNTO HABITACIONAL RAUL BRAGA	RUA	64	64	MARCELO CRUZ DE SOUSA	23865085845	13/08/2017
28/06/2007	CONJUNTO HABITACIONAL RAUL BRAGA	RUA	64	64	SABRINA CRUZ	23761727409	23/05/2015
28/06/2007	CONJUNTO HABITACIONAL RAUL BRAGA	RUA	64	64	ROSANA DA CONCEICAO CRUZ	20402218927	12/11/1984
28/06/2007	CONJUNTO HABITACIONAL RAUL BRAGA	RUA	64	64	ANA CLARA DE JESUS OLIVEIRA	21240497875	26/06/2007
29/09/2009	CONJUNTO HABITACIONAL RAUL BRAGA	RUA	SESSENTA E UM	227	EMILY DE JESUS PARANHOS	23726219966	08/02/2014
29/09/2009	CONJUNTO HABITACIONAL RAUL BRAGA	RUA	SESSENTA E UM	227	KAWA DE JESUS OLIVEIRA	16513325928	03/12/2005
29/09/2009	CONJUNTO HABITACIONAL RAUL BRAGA	RUA	SESSENTA E UM	227	JOCLEIDE SANTOS DE JESUS	16050940917	09/08/1985
14/05/2002	CONJUNTO HABITACIONAL RAUL BRAGA	RUA	CINQUENTA E UM	223	RAISA ROSA DA SILVA	23737354509	08/02/2016
14/05/2002	CONJUNTO HABITACIONAL RAUL BRAGA	RUA	CINQUENTA E UM	223	ELSANGELA GOMES DA SILVA	16082176538	20/05/1981
24/10/2019	CONJUNTO HABITACIONAL RAUL BRAGA	RUA	CINQUENTA	223	MANUELA ROSA DA SILVA	23678786541	28/05/2014
24/10/2019	CONJUNTO HABITACIONAL RAUL BRAGA	RUA	CINQUENTA	223	ALEXANDE MARCELINO DA SILVA	16051897942	29/11/1998
25/07/2017	CONJUNTO HABITACIONAL RAUL BRAGA	RUA	51	180	CLAUDIANA RODRIGUES DA SILVA	16392443542	01/08/2001
25/07/2017	CONJUNTO HABITACIONAL RAUL BRAGA	RUA	51	180	JOCARA BARBOSA DO NASCIMENTO	15805740528	06/05/1998
25/07/2017	CONJUNTO HABITACIONAL RAUL BRAGA	RUA	49	4	MARCOS DE CARVALHO DOURADO	16405147887	24/04/1990
29/08/2019	CONJUNTO HABITACIONAL RAUL BRAGA	RUA	60	35	VALDILTON DA SILVA MOREIRA	16663935247	24/07/1995
25/06/2002	CONJUNTO HABITACIONAL RAUL BRAGA	RUA	SESSENTA E TRES	325	NAIR XAVIER DE ALMEIDA	12284374001	21/10/1960
20/09/2016	CONJUNTO HABITACIONAL RAUL BRAGA	RUA	SESSENTA	32	ALMIR GOMES DA SILVA	12820264079	21/04/1978
28/12/2001	CONJUNTO HABITACIONAL RAUL BRAGA	RUA	SESSENTA	32	DIEGO SOUZA SILVA	16015082896	04/05/1993
28/12/2001	CONJUNTO HABITACIONAL RAUL BRAGA	RUA	SESSENTA	32	NEIRE DE SOUZA SILVA	16539528443	05/03/1992
28/12/2001	CONJUNTO HABITACIONAL RAUL BRAGA	RUA	SESSENTA	32	NILZETE MARTINS DE SOUZA	16539554487	29/12/1964
28/12/2001	CONJUNTO HABITACIONAL RAUL BRAGA	RUA	SESSENTA	32	ARMADNE RODRIGUES VIEIRA	23741592753	18/09/2008
28/12/2001	CONJUNTO HABITACIONAL RAUL BRAGA	RUA	SESSENTA	32	DIALMA PEREIRA DA SILVA	16042505263	08/10/1964
03/06/2015	CONJUNTO HABITACIONAL RAUL BRAGA	RUA	CINQUENTA E TRES	10	EZEQUIEL BRITO SANTOS	16082456964	18/05/1994
15/04/2008	CONJUNTO HABITACIONAL RAUL BRAGA	RUA	55	168	DEVANIR BATISTA DE NOVAIS	21226578669	12/08/1974
15/04/2008	CONJUNTO HABITACIONAL RAUL BRAGA	RUA	55	168	NATHILIA GOMES DE SOUZA	23609280065	02/03/2011
19/07/2007	CONJUNTO HABITACIONAL RAUL BRAGA	RUA	CINQUENTA E SETE	14	HENZO GABRIEL DA SILVA MAAGLIAHES	23840582756	15/08/2018
19/07/2007	CONJUNTO HABITACIONAL RAUL BRAGA	RUA	CINQUENTA E SETE	14	IRIS EDUARDA DA SILVA SANTOS	16336804721	01/12/2007
19/07/2007	CONJUNTO HABITACIONAL RAUL BRAGA	RUA	CINQUENTA E SETE	14	MATHEUS GALDINO DAS SILVA	201919698600	03/03/2000
19/07/2007	CONJUNTO HABITACIONAL RAUL BRAGA	RUA	CINQUENTA E SETE	14	ILZA GALDINO DA SILVA	16316625600	14/05/1985
18/12/2001	CONJUNTO HABITACIONAL RAUL BRAGA	RUA	CINQUENTA E UM	875	YASMIN DE SOUZA PEREIRA	16310302206	25/02/2006
18/12/2001	CONJUNTO HABITACIONAL RAUL BRAGA	RUA	CINQUENTA E UM	875	LUCIENE FEITOSA DE SOUZA	16040789418	01/04/1975
22/05/2002	CONJUNTO HABITACIONAL RAUL BRAGA	RUA	QUARENTA E NOVE	40	WININE SANTOS SILVA	20474500718	23/04/2004
22/05/2002	CONJUNTO HABITACIONAL RAUL BRAGA	RUA	QUARENTA E NOVE	40	MARIANA FRANCA SANTOS	16494236279	15/09/2007
22/05/2002	CONJUNTO HABITACIONAL RAUL BRAGA	RUA	QUARENTA E NOVE	40	FEISBERTO FRANCA SANTOS	19006432736	15/03/1976
22/05/2002	CONJUNTO HABITACIONAL RAUL BRAGA	RUA	QUARENTA E NOVE	40	MAIRES FRANCA SANTOS	16387329834	27/03/1998
22/05/2002	CONJUNTO HABITACIONAL RAUL BRAGA	RUA	QUARENTA E NOVE	40	IVONE DA CONCEICAO SANTOS	16213250167	29/10/1978
22/05/2002	CONJUNTO HABITACIONAL RAUL BRAGA	RUA	QUARENTA E NOVE	40	MARISTELA FRANCA SANTOS	16491715087	06/02/2003
08/02/2017	CONJUNTO HABITACIONAL RAUL BRAGA	RUA	56	44	ADILLA VICTORIA SOUZA DA SILVA	23768958724	09/10/2016
08/02/2017	CONJUNTO HABITACIONAL RAUL BRAGA	RUA	56	44	VALDILENE DE SOUZA TODAO	16644055843	04/06/1996
07/01/2020	CONJUNTO HABITACIONAL RAUL BRAGA	RUA	CINQUENTA E SETE	61	MARIA DAS GRACAS SILVA	16459797529	12/12/1959
07/01/2020	CONJUNTO HABITACIONAL RAUL BRAGA	RUA	CINQUENTA E SETE	61	DINEISON SILVA PIRES	16158710521	07/07/2002
26/11/2018	CONJUNTO HABITACIONAL RAUL BRAGA	RUA	59	97	AGNALDO FERREIRA DOS SANTOS	12554296075	12/12/1968

04/02/2002	CONJUNTO HABITACIONAL RAUL BRAGA	TRAVESSA	QUARENTA E OITO	62	QUATEBE MACHADO DE MENEZES	16549244681	01/04/1973
04/02/2002	CONJUNTO HABITACIONAL RAUL BRAGA	TRAVESSA	QUARENTA E OITO	62	EDUARDO MACHADO DE MENEZES	21266115392	16/01/2012
04/02/2002	CONJUNTO HABITACIONAL RAUL BRAGA	TRAVESSA	QUARENTA E OITO	62	ALTENE MACHADO DE MENEZES	21205120785	02/10/2004
02/10/2006	CONJUNTO HABITACIONAL RAUL BRAGA	RUA	54	31	ANTONIO JUNIOR MACHADO DE MENEZES	21245324871	21/09/2009
02/10/2006	CONJUNTO HABITACIONAL RAUL BRAGA	RUA	54	31	GILSON MARCELINO DA SILVA	23716098511	25/01/1989
02/10/2006	CONJUNTO HABITACIONAL RAUL BRAGA	RUA	54	31	EMANUELLY MARCELINO DOS SANTOS	23881799202	02/05/2019
02/10/2006	CONJUNTO HABITACIONAL RAUL BRAGA	RUA	54	31	JOILMA MARCELINO DA SILVA	16306896350	02/01/1998
02/10/2006	CONJUNTO HABITACIONAL RAUL BRAGA	RUA	54	31	FABRICIANO ALVES PEREIRA	16064144174	01/02/1940
09/10/2018	CONJUNTO HABITACIONAL RAUL BRAGA	RUA	CINQUENTA E SEIS	161	ILDETE RODRIGUES TODAO	20442473931	16/08/1986
27/07/2006	CONJUNTO HABITACIONAL RAUL BRAGA	RUA	CINQUENTA E QUATRO	9	KETNA TODAO DA COSTA	23769852148	16/03/2014
27/07/2006	CONJUNTO HABITACIONAL RAUL BRAGA	RUA	CINQUENTA E QUATRO	9	IGOR TODAO DA COSTA	16333373061	06/02/2007
27/07/2006	CONJUNTO HABITACIONAL RAUL BRAGA	RUA	CINQUENTA E QUATRO	9	DOUGLAS TODAO DA COSTA	21206182948	14/03/2005
27/07/2006	CONJUNTO HABITACIONAL RAUL BRAGA	RUA	CINQUENTA E QUATRO	9	REILSON RODRIGUES DE SOUZA	13027234047	30/03/1967
27/07/2006	CONJUNTO HABITACIONAL RAUL BRAGA	RUA	CINQUENTA E NOVE	105	EMILY VITORIA SILVA DOS SANTOS	21258670803	03/09/2007
11/07/2017	CONJUNTO HABITACIONAL RAUL BRAGA	RUA	CINQUENTA E OITO	74	JOANA DE OLIVEIRA SILVA	222007596589	24/06/1987
28/09/2011	CONJUNTO HABITACIONAL RAUL BRAGA	RUA	CINQUENTA E OITO	74	PEDRO HENRIQUE SILVA DOS SANTOS	23605689104	25/02/2005
28/09/2011	CONJUNTO HABITACIONAL RAUL BRAGA	RUA	CINQUENTA E OITO	74	PEDRO HENRIQUE SILVA DOS SANTOS	22200757627	06/04/2009
28/09/2011	CONJUNTO HABITACIONAL RAUL BRAGA	RUA	CINQUENTA E OITO	74	MARIA EDUARDA SILVA DOS SANTOS	23722471458	01/07/2015
28/09/2011	CONJUNTO HABITACIONAL RAUL BRAGA	RUA	CINQUENTA E OITO	74	GABRIEL SILVA DOS SANTOS	16549391440	28/03/1973
28/09/2011	CONJUNTO HABITACIONAL RAUL BRAGA	RUA	CINQUENTA E OITO	74	SELENITA TAVARES DA SILVA	2378782301	06/09/1991
04/02/2002	CONJUNTO HABITACIONAL RAUL BRAGA	RUA	CINQUENTA	6	SILVANIA FERREIRA DA SILVA	16549420599	17/05/2014
04/02/2002	CONJUNTO HABITACIONAL RAUL BRAGA	RUA	CINQUENTA	6	CAMILA LETE DOS REIS	2378782301	05/03/1995
01/11/2016	CONJUNTO HABITACIONAL RAUL BRAGA	RUA	CINQUENTA E QUATRO	416	ADELINA LETE DOS REIS	20697314809	09/09/1995
01/11/2016	CONJUNTO HABITACIONAL RAUL BRAGA	RUA	CINQUENTA E QUATRO	416	ALESSANDRA LETE SANTOS	23803145755	21/10/2017
01/11/2016	CONJUNTO HABITACIONAL RAUL BRAGA	RUA	CINQUENTA E SETE	377	MARINALDO RODRIGUES DOS SANTOS	16040832720	02/01/1982
07/03/2017	CONJUNTO HABITACIONAL RAUL BRAGA	RUA	CINQUENTA E UM	119	ALEX SANDRO FERREIRA DA SILVA	16040832720	19/11/1992
12/04/2017	CONJUNTO HABITACIONAL RAUL BRAGA	RUA	CINQUENTA E UM	119	THIAGO ALVES DA SILVA	16541059254	06/01/2000
01/04/2006	CONJUNTO HABITACIONAL RAUL BRAGA	RUA	CINQUENTA E UM	119	MARILENE ALVES LETE	16446934747	02/08/1975
01/04/2006	CONJUNTO HABITACIONAL RAUL BRAGA	RUA	CINQUENTA E UM	119	DAVI LETE DA SILVA	16168102117	12/05/1996
01/04/2006	CONJUNTO HABITACIONAL RAUL BRAGA	RUA	CINQUENTA E UM	119	HERCULES LETE DA SILVA	16168369369	18/06/1997
01/04/2006	CONJUNTO HABITACIONAL RAUL BRAGA	RUA	CINQUENTA E UM	119	ROSANGELA BRITO FREIRE	16650769755	12/02/2002
17/06/2006	CONJUNTO HABITACIONAL RAUL BRAGA	RUA	57	67	RITA DE CÁSSIA FERREIRA DE BRITO	16650730174	15/02/1983
17/06/2006	CONJUNTO HABITACIONAL RAUL BRAGA	RUA	57	67	VITORIA BRITO FREIRE	16651073371	12/07/2003
17/06/2006	CONJUNTO HABITACIONAL RAUL BRAGA	RUA	57	67	RAFAEL VITOR BRITO FREIRE	16650649210	30/09/2004
17/06/2006	CONJUNTO HABITACIONAL RAUL BRAGA	RUA	57	67	RAFAELA BRITO FREIRE	16064265826	18/09/1999
17/06/2006	CONJUNTO HABITACIONAL RAUL BRAGA	RUA	57	67	ALBERTINA EVANGELISTA DE JESUS	16051138383	11/02/1959
04/02/2002	CONJUNTO HABITACIONAL RAUL BRAGA	RUA	CINQUENTA E UM	1306	LEVY PEREIRA BONFIM	23794450066	23/09/2016
03/05/2013	CONJUNTO HABITACIONAL RAUL BRAGA	RUA	CINQUENTA E DOIS	164	ANA MARIA SILVA DE LIMA	23646413685	05/07/2012
03/05/2013	CONJUNTO HABITACIONAL RAUL BRAGA	RUA	CINQUENTA E DOIS	164	RAYANA PEREIRA DA SILVA	16699691334	14/07/1996
03/05/2013	CONJUNTO HABITACIONAL RAUL BRAGA	RUA	CINQUENTA E DOIS	164	MARIANA DA SILVA LIMA	23650324756	14/09/2013
03/05/2013	CONJUNTO HABITACIONAL RAUL BRAGA	RUA	CINQUENTA E DOIS	164	FABÍOLA XAVIER DE OLIVEIRA	21221360010	08/01/1985
26/09/2007	CONJUNTO HABITACIONAL RAUL BRAGA	RUA	60	6	JAMILLE OLIVEIRA ARAUJO	16318859285	25/06/2007
26/09/2007	CONJUNTO HABITACIONAL RAUL BRAGA	RUA	60	6	ANNA CLARA OLIVEIRA MARQUES	23695209522	06/09/2014
26/09/2007	CONJUNTO HABITACIONAL RAUL BRAGA	RUA	60	6	JAILANE OLIVEIRA DE ARAUJO	163442742945	20/11/2009
26/09/2007	CONJUNTO HABITACIONAL RAUL BRAGA	RUA	60	6	CLEBER DE SOUSA RODRIGUES JUNIOR	22806537710	19/06/2000
26/08/2011	CONJUNTO HABITACIONAL RAUL BRAGA	RUA	50	111	LUCINEIRE OLIVEIRA	22806549794	19/11/1977
26/08/2011	CONJUNTO HABITACIONAL RAUL BRAGA	RUA	50	111	MARIA APARECIDA DE JESUS SANTOS	21025967188	06/07/1984
01/06/2006	CONJUNTO HABITACIONAL RAUL BRAGA	RUA	CINQUENTA E UM	119	MALCON SANTOS SILVA	16474715317	29/12/2001
01/06/2006	CONJUNTO HABITACIONAL RAUL BRAGA	RUA	CINQUENTA E UM	119	MAGNO SANTOS DA SILVA	16474710242	08/03/2005
28/11/2008	CONJUNTO HABITACIONAL RAUL BRAGA	RUA	CINQUENTA E DOIS	336	KLARA NANO DOS REIS ANTUNES	22823901646	25/08/2012
28/11/2008	CONJUNTO HABITACIONAL RAUL BRAGA	RUA	CINQUENTA E DOIS	336	YKARO RICACIO DOS REIS ANTUNES	16201695010	21/04/1994
28/11/2008	CONJUNTO HABITACIONAL RAUL BRAGA	RUA	CINQUENTA E DOIS	336	KEILLY CRISTINA DOS REIS ANTUNES	23668080964	24/10/2013
28/11/2008	CONJUNTO HABITACIONAL RAUL BRAGA	RUA	CINQUENTA E DOIS	336	KEILLY CRISTINA DOS REIS ANTUNES	16505067567	22/07/2008

28/11/2006	CONJUNTO HABITACIONAL RAUL BRAGA	RUA	CINQUENTA E DOIS	336	RICACIO GOMES ANTUNES	16549317445	16/05/1985
28/11/2006	CONJUNTO HABITACIONAL RAUL BRAGA	RUA	CINQUENTA E DOIS	336	ANNE KARINE DOS REIS ANTUNES	21261955481	07/11/2010
20/08/2019	CONJUNTO HABITACIONAL RAUL BRAGA	RUA	CINQUENTA	238	ENZO MIGUEL FERREIRA DA SILVA	23874855491	20/03/2019
26/07/2006	CONJUNTO HABITACIONAL RAUL BRAGA	RUA	CINQUENTA E SEITE	280	ALESSANDRA FERREIRA LEITE	23874872927	04/05/2001
26/07/2006	CONJUNTO HABITACIONAL RAUL BRAGA	RUA	CINQUENTA E SEITE	280	MARIA ISABEL ALMEIDA XAVIER	23634808302	23/02/2013
26/07/2006	CONJUNTO HABITACIONAL RAUL BRAGA	RUA	CINQUENTA E SEITE	280	MIRELA ALMEIDA XAVIER	16520733750	09/04/2010
26/07/2006	CONJUNTO HABITACIONAL RAUL BRAGA	RUA	CINQUENTA E SEITE	280	HELLEN SOFIA ALMEIDA XAVIER	23821097481	21/01/2018
26/07/2006	CONJUNTO HABITACIONAL RAUL BRAGA	RUA	CINQUENTA E SEITE	280	CARLOS MIGUEL ALMEIDA XAVIER	16477448514	09/06/2004
26/07/2006	CONJUNTO HABITACIONAL RAUL BRAGA	RUA	CINQUENTA E SEITE	280	ELIANE ALMEIDA	20697349580	21/06/1983
26/07/2006	CONJUNTO HABITACIONAL RAUL BRAGA	RUA	CINQUENTA E SEITE	280	MIGUEL PEREIRA XAVIER JUNIOR	16511059937	29/09/2007
26/07/2006	CONJUNTO HABITACIONAL RAUL BRAGA	RUA	CINQUENTA E SEITE	280	ROSALVO ALEXANDRE MATOS JUNIOR	20478836540	27/10/1990
26/07/2017	CONJUNTO HABITACIONAL RAUL BRAGA	RUA	SESENTA	111	SOPHIA FRANCA MATOS	23786781555	30/04/2017
26/07/2017	CONJUNTO HABITACIONAL RAUL BRAGA	RUA	SESENTA	111	SAMARA DE FRANCA BISPO	23786775660	30/09/2000
26/07/2017	CONJUNTO HABITACIONAL RAUL BRAGA	RUA	SESENTA	111	JACQUELINE FERREIRA DE MOURA	16235433213	30/11/1998
09/09/2002	CONJUNTO HABITACIONAL RAUL BRAGA	RUA	CINQUENTA E DOIS	11	ALICE VITÓRIA FERREIRA RODRIGUES	23768984164	27/10/2016
09/09/2002	CONJUNTO HABITACIONAL RAUL BRAGA	RUA	CINQUENTA E DOIS	11	REINILSON GUEDES MOREIRA DA SILVA	12700410086	26/10/1981
16/04/2018	CONJUNTO HABITACIONAL RAUL BRAGA	RUA	CINQUENTA EUMI	819	NATANIEL DA SILVA GUEDES	23621854831	21/01/2013
16/04/2018	CONJUNTO HABITACIONAL RAUL BRAGA	RUA	CINQUENTA EUMI	819	ANDREA AGUSTINHO DOS REIS DOS SANTOS	16161390265	04/02/1984
08/01/2010	CONJUNTO HABITACIONAL RAUL BRAGA	RUA	CINQUENTA E CINCO	325	TAILA HONORIO DOS REIS SANTOS	23621024774	26/11/2012
08/01/2010	CONJUNTO HABITACIONAL RAUL BRAGA	RUA	CINQUENTA E CINCO	325	JOSE HONORIO DOS SANTOS FILHO	20699071709	10/09/1977
08/01/2010	CONJUNTO HABITACIONAL RAUL BRAGA	RUA	CINQUENTA E CINCO	325	BRAVAN HONORIO DOS REIS SANTOS	23871545089	09/05/2019
17/10/2019	CONJUNTO HABITACIONAL RAUL BRAGA	RUA	CINQUENTA E CINCO	325	DOMINGOS APOSTOLO EVANGELISTA	20955783334	10/10/1957
15/10/2018	CONJUNTO HABITACIONAL RAUL BRAGA	RUA	CINQUENTA E SEITE	321	MARILEE ARAUJO DE MEDEIROS	16481153507	13/09/2002
15/10/2018	CONJUNTO HABITACIONAL RAUL BRAGA	RUA	CINQUENTA E SEITE	321	JEYZA MEDEIROS LIMA	23859353922	22/10/2018
15/10/2018	CONJUNTO HABITACIONAL RAUL BRAGA	RUA	CINQUENTA E SEITE	321	ELIANA CASTRO DOS SANTOS	20697300689	23/04/1978
15/10/2018	CONJUNTO HABITACIONAL RAUL BRAGA	RUA	CINQUENTA E SEITE	321	MANUELA LACERDA MARTINS	23794927342	16/04/1996
28/09/2017	CONJUNTO HABITACIONAL RAUL BRAGA	RUA	CINQUENTA E QUATRO	219	CLEVERTON BRITO DA SILVA	16054687507	14/10/1996
28/09/2017	CONJUNTO HABITACIONAL RAUL BRAGA	RUA	CINQUENTA E QUATRO	219	ADAUATO SANTOS DA SILVA	12523518815	25/07/1974
31/10/2016	CONJUNTO HABITACIONAL RAUL BRAGA	RUA	CINQUENTA EUMI	1129	DEVISIAN SOARES DE SPUIZA	23762571488	09/09/2016
23/11/2016	CONJUNTO HABITACIONAL RAUL BRAGA	RUA	58	999	DAVID ISLAN SOARES DE SOUZA	23762572573	21/12/2014
23/11/2016	CONJUNTO HABITACIONAL RAUL BRAGA	RUA	58	999	MIRLAN DE SOUZA BRITO	16641872719	19/05/1995
23/11/2016	CONJUNTO HABITACIONAL RAUL BRAGA	RUA	58	999	GIECELA RODRIGUES SOARES	16288681722	23/05/2001
23/11/2016	CONJUNTO HABITACIONAL RAUL BRAGA	RUA	58	999	DESIANE SOARES DE SOUZA	23854231381	30/01/2018
23/11/2016	CONJUNTO HABITACIONAL RAUL BRAGA	RUA	58	999	KARINE ANE CARVALHO TEIXEIRA	16199690096	16/10/1987
11/05/2018	CONJUNTO HABITACIONAL RAUL BRAGA	RUA	CINQUENTA E SEIS	9	MARIEIHA SOUSA DE TEIXEIRA	23823250961	22/08/1971
11/05/2018	CONJUNTO HABITACIONAL RAUL BRAGA	RUA	CINQUENTA E SEIS	9	THAANY ALVES TODAO	23824009168	08/03/2018
01/04/2006	CONJUNTO HABITACIONAL RAUL BRAGA	RUA	50	29	LUIS ARTHUR ALVES TODAO	23756764482	31/05/2016
01/04/2006	CONJUNTO HABITACIONAL RAUL BRAGA	RUA	50	29	FABRICIANO OLIVEIRA SANTOS	12689965064	19/01/1971
01/04/2006	CONJUNTO HABITACIONAL RAUL BRAGA	RUA	50	29	ANTONIA ALVES DOS SANTOS	19020169907	05/08/1972
01/04/2006	CONJUNTO HABITACIONAL RAUL BRAGA	RUA	50	29	DOUGLAS ALVES DOS SANTOS	16168178563	03/05/2000
01/04/2006	CONJUNTO HABITACIONAL RAUL BRAGA	RUA	50	29	JOAO LUCIDIO DA ROCHA	23826105253	11/06/1971
05/06/2018	CONJUNTO HABITACIONAL RAUL BRAGA	RUA	60	90	RAFAEL XAVIER DOS SANTOS	16549275904	10/05/1992
05/06/2018	CONJUNTO HABITACIONAL RAUL BRAGA	RUA	60	90	AYLLA SOPHIA RODRIGUES FREIRE	23717429007	16/02/2015
11/08/2015	CONJUNTO HABITACIONAL RAUL BRAGA	RUA	CINQUENTA SEIS	381	VANESSA RODRIGUES FREIRE	16549489327	20/04/1993
11/08/2015	CONJUNTO HABITACIONAL RAUL BRAGA	RUA	CINQUENTA SEIS	381	MARINEZ DE ARAUJO SILVA	19002401224	13/12/1970
30/07/2019	CONJUNTO HABITACIONAL RAUL BRAGA	RUA	55	28	UELTON DE ARAUJO SILVA	23872330409	14/03/1990
30/07/2019	CONJUNTO HABITACIONAL RAUL BRAGA	RUA	55	28	CLAUDENICE BRITO DE SOUZA	16459944181	14/03/1990
03/05/2012	CONJUNTO HABITACIONAL RAUL BRAGA	RUA	CINQUENTA E NOVE	59	ROSIMAR XAVIER NERES	16549367299	27/03/1992
02/08/2017	CONJUNTO HABITACIONAL RAUL BRAGA	RUA	CINQUENTA E UM	1359	CLEIRES DE JESUS SANTANA	16050966681	14/09/1996
02/08/2017	CONJUNTO HABITACIONAL RAUL BRAGA	RUA	CINQUENTA E UM	1359	IRIS VITÓRIA SANTANA NERES	22023850559	11/10/2012
22/11/2019	CONJUNTO HABITACIONAL RAUL BRAGA	RUA	CINQUENTA E UM	857	DILMARA NONATO DOS SANTOS	20195692513	08/10/1995
20/10/2017	CONJUNTO HABITACIONAL RAUL BRAGA	AVENIDA	CINQUENTA E SEIS	33	MARIA PEREIRA DA SILVA	23797690351	15/08/1969

20/10/2017	CONJUNTO HABITACIONAL RAUL BRAGA	RUA	CINQUENTA E SEIS	33	MARLENE DA SILVA AMARANTE	23797683967	11/02/2005
20/10/2017	CONJUNTO HABITACIONAL RAUL BRAGA	RUA	CINQUENTA E SEIS	33	NATHELLE DA SILVA AMARANTE	23797687199	10/08/1999
15/04/2010	CONJUNTO HABITACIONAL RAUL BRAGA	RUA	CINQUENTA E UM	839	GEDASIEF DOS SANTOS	170110391317	13/07/1967
15/04/2010	CONJUNTO HABITACIONAL RAUL BRAGA	RUA	CINQUENTA E UM	839	RAFAEL DOS REIS SANTOS	16393006236	11/10/2002
15/04/2010	CONJUNTO HABITACIONAL RAUL BRAGA	RUA	CINQUENTA E UM	839	ARTHUR GUILHERME SANTOS ROCHA	23781093332	05/12/2016
15/04/2010	CONJUNTO HABITACIONAL RAUL BRAGA	RUA	CINQUENTA E UM	839	JOELMA GUILHERMINA DOS REIS SANTOS	16199570929	12/06/1973
28/10/2006	CONJUNTO HABITACIONAL RAUL BRAGA	RUA	CINQUENTA E SETE	457	QUEISA DOS REIS SANTOS	20772073842	04/09/2000
28/10/2006	CONJUNTO HABITACIONAL RAUL BRAGA	RUA	CINQUENTA E SETE	457	RAIAN SANTOS OLIVEIRA	16657312661	02/09/2005
03/01/2012	CONJUNTO HABITACIONAL RAUL BRAGA	RUA	CINQUENTA E DOIS	314	ROSILANDI AVELINO DOS SANTOS	20697367597	11/10/1977
03/01/2012	CONJUNTO HABITACIONAL RAUL BRAGA	RUA	CINQUENTA E DOIS	314	YURI MURILLO COSTA SANTOS	23816295696	28/01/2018
03/01/2012	CONJUNTO HABITACIONAL RAUL BRAGA	RUA	CINQUENTA E DOIS	314	LARA FERNANDA COSTA SANTOS	23667487181	08/08/2013
03/01/2012	CONJUNTO HABITACIONAL RAUL BRAGA	RUA	CINQUENTA E DOIS	314	TAMARA GOMES DOS SANTOS	16549438366	22/11/1993
03/01/2012	CONJUNTO HABITACIONAL RAUL BRAGA	RUA	CINQUENTA E DOIS	314	INGRIDY LORRANE COSTA SANTOS	22010322869	22/09/2011
03/01/2012	CONJUNTO HABITACIONAL RAUL BRAGA	RUA	CINQUENTA E DOIS	314	DILSON RIBEIRO	12467826971	05/07/1963
18/09/2017	CONJUNTO HABITACIONAL RAUL BRAGA	RUA	CINQUENTA E DOIS	270	IDENILSON DOS SANTOS SOUZA	23776462481	16/04/1977
29/04/2016	CONJUNTO HABITACIONAL RAUL BRAGA	RUA	QUARENTA E SEITE	178	YASMIM VITORIA DA SILVA FERREIRA	12683019779	25/10/2016
05/06/1991	CONJUNTO HABITACIONAL RAUL BRAGA	RUA	QUARENTA E OITO	881	MARIA DO SOCORRO DA SILVA FERREIRA	16524127162	20/06/1984
28/12/2001	CONJUNTO HABITACIONAL RAUL BRAGA	RUA	CINQUENTA E SEITE	330	MALISSON SANTANA SANTOS	16549206031	13/12/1990
28/12/2001	CONJUNTO HABITACIONAL RAUL BRAGA	RUA	CINQUENTA E SEITE	330	LUZINETE SANTANA LEITE	16373977979	25/11/1970
28/12/2001	CONJUNTO HABITACIONAL RAUL BRAGA	RUA	CINQUENTA E SEITE	330	ONALDO CIRILO DOS SANTOS	12616084068	12/11/1970
28/12/2001	CONJUNTO HABITACIONAL RAUL BRAGA	RUA	CINQUENTA E OITO	20	MARIA LUIZA MARGUES DOS SANTOS	12421925187	24/08/1953
29/06/2015	CONJUNTO HABITACIONAL RAUL BRAGA	RUA	CINQUENTA E DOIS	10	SINDALVA SANTOS DE SOUZA	16051816314	07/07/1972
18/09/2006	CONJUNTO HABITACIONAL RAUL BRAGA	RUA	CINQUENTA E DOIS	10	JARDEL DE SOUZA MARTINS	20697349631	13/12/2001
18/09/2006	CONJUNTO HABITACIONAL RAUL BRAGA	RUA	CINQUENTA E DOIS	10	JACIEL DE SOUZA MARTINS	16301177310	19/11/2003
09/10/2009	CONJUNTO HABITACIONAL RAUL BRAGA	RUA	CINQUENTA E OITO	220	WENDEL BRITO GOMES	23617798108	01/08/2012
09/10/2009	CONJUNTO HABITACIONAL RAUL BRAGA	RUA	SESSENTA E UM	220	ESOSON GOMES DE LIMA	13108290079	29/03/1987
09/10/2009	CONJUNTO HABITACIONAL RAUL BRAGA	RUA	SESSENTA E UM	220	WEDSON BRITO GOMES	23762500882	06/10/2016
09/10/2009	CONJUNTO HABITACIONAL RAUL BRAGA	RUA	SESSENTA E UM	220	LEIDIANE BRITO DA SILVA	16199734417	04/07/1992
09/10/2009	CONJUNTO HABITACIONAL RAUL BRAGA	RUA	SESSENTA E UM	220	LARISSA BRITO GOMES	16513597339	02/09/2009
09/10/2009	CONJUNTO HABITACIONAL RAUL BRAGA	RUA	SESSENTA E UM	220	EVELLYN SANTOS DE OLIVEIRA	21230394998	10/12/2007
13/03/2003	CONJUNTO HABITACIONAL RAUL BRAGA	RUA	CINQUENTA E OITO	82	MELISSA DOS SANTOS OLIVEIRA	23800839136	30/05/2017
13/03/2003	CONJUNTO HABITACIONAL RAUL BRAGA	RUA	CINQUENTA E OITO	82	AULTON DOS SANTOS BAHIA	12064946758	17/04/1959
13/03/2003	CONJUNTO HABITACIONAL RAUL BRAGA	RUA	CINQUENTA E OITO	82	LAIANE DOS SANTOS BRITO	16373887449	29/07/1993
13/03/2003	CONJUNTO HABITACIONAL RAUL BRAGA	RUA	CINQUENTA E OITO	82	IARA MARGA ROSA DOS SANTOS	16199440642	13/01/1971
13/03/2003	CONJUNTO HABITACIONAL RAUL BRAGA	RUA	CINQUENTA E OITO	82	TATIANA FERREIRA DE ARAUJO	16671944106	14/03/1985
18/02/2008	CONJUNTO HABITACIONAL RAUL BRAGA	RUA	CINQUENTA E NOVE	1	ALAN ARAUJO RIBEIRO	23799751676	18/09/2017
18/02/2008	CONJUNTO HABITACIONAL RAUL BRAGA	RUA	CINQUENTA E NOVE	1	PABLO ARAUJO RIBEIRO	16671895156	22/02/2007
18/02/2008	CONJUNTO HABITACIONAL RAUL BRAGA	RUA	CINQUENTA E NOVE	1	CECILIA SOPHIA ARAUJO CAMARA	23859572659	21/10/2019
13/03/2003	CONJUNTO HABITACIONAL RAUL BRAGA	RUA	CINQUENTA E SEIS	65	LUCELENA MATOS DE ARAUJO	16373952798	05/12/1965
13/03/2003	CONJUNTO HABITACIONAL RAUL BRAGA	RUA	CINQUENTA E SEIS	65	JOSE PAZ SILVA	10725716743	20/03/1958
13/03/2003	CONJUNTO HABITACIONAL RAUL BRAGA	RUA	CINQUENTA E SEIS	65	GLEICE FERREIRA CAVALCANTE	20738505619	02/10/2001
13/03/2003	CONJUNTO HABITACIONAL RAUL BRAGA	RUA	CINQUENTA E SEIS	65	DEIVID RIQUELME SILVA VIEIRA	21231560098	26/07/2008
13/03/2003	CONJUNTO HABITACIONAL RAUL BRAGA	RUA	CINQUENTA E SEIS	65	EMILE KAMILLE SILVA VIEIRA	21218267544	09/05/2007
13/03/2003	CONJUNTO HABITACIONAL RAUL BRAGA	RUA	CINQUENTA E SEIS	65	LAIS CRUZ MAGALHAES	23798851847	29/08/2017
13/11/2007	CONJUNTO HABITACIONAL RAUL BRAGA	RUA	CINQUENTA E SEITE	234	ELENE PEREIRA CRUZ	16094383002	24/12/1986
13/11/2007	CONJUNTO HABITACIONAL RAUL BRAGA	RUA	CINQUENTA E SEITE	234	LUIZA CRUZ MAGALHES	23662496549	07/01/2014
19/09/2016	CONJUNTO HABITACIONAL RAUL BRAGA	RUA	CINQUENTA E CINCO	349	CAMILLY VITORIA PEREIRA RODRIGUES	23899077532	26/11/2019
05/09/2016	CONJUNTO HABITACIONAL RAUL BRAGA	RUA	CINQUENTA E CINCO	349	VIVIANE PEREIRA DE CARVALHO	16640884950	10/12/1995
22/06/2007	CONJUNTO HABITACIONAL RAUL BRAGA	RUA	CINQUENTA E TRÊS	262	KAUE PEREIRA GOMES	16511621821	22/09/2012
22/06/2007	CONJUNTO HABITACIONAL RAUL BRAGA	RUA	CINQUENTA E TRÊS	262	ALEX GOMES DA SILVA	16112369576	23/11/1995
22/06/2007	CONJUNTO HABITACIONAL RAUL BRAGA	RUA	CINQUENTA E TRÊS	262	EDELENE GOMES DA SILVA	20698011656	23/06/1992

22/06/2007	CONJUNTO HABITACIONAL RAUL BRAGA	RUA	CINQUENTA E TRES	262	EDINALVO BORGES DA SILVA	20698011648	12/02/1982
20/09/2002	CONJUNTO HABITACIONAL RAUL BRAGA	RUA	CINQUENTA E SEIS	136	VANILDE ALVES BARBOSA	16054546954	08/04/1977
21/10/2013	CONJUNTO HABITACIONAL RAUL BRAGA	RUA	CINQUENTA E OITO	44	JESSICA BARBOSA DA COSTA	23650441159	21/08/2013
21/10/2013	CONJUNTO HABITACIONAL RAUL BRAGA	RUA	CINQUENTA E OITO	44	FELICISSIMA FERREIRA DOS SANTOS	16024749822	20/03/2013
11/07/2016	CONJUNTO HABITACIONAL RAUL BRAGA	RUA	CINQUENTA E UMI	963	ADELSON BALduino DOS SANTOS	23625941135	09/02/1995
30/05/2017	CONJUNTO HABITACIONAL RAUL BRAGA	RUA	52	261	ELESSANDRO FERREIRA DOS SANTOS	16158665372	25/01/1993
07/12/2018	CONJUNTO HABITACIONAL RAUL BRAGA	RUA	52	379	LUCIANA DA SILVA SOUZA	16373959660	07/12/2016
07/12/2018	CONJUNTO HABITACIONAL RAUL BRAGA	RUA	52	379	MIGUEL RODRIGUES DE SOUZA	23847708755	16/11/2018
07/12/2018	CONJUNTO HABITACIONAL RAUL BRAGA	RUA	52	379	VALENTINA RODRIGUES DOS SANTOS	23847710237	17/04/1991
07/12/2018	CONJUNTO HABITACIONAL RAUL BRAGA	RUA	52	379	FRANCISCA RODRIGUES DOS SANTOS	16064150662	15/09/1956
17/10/2008	CONJUNTO HABITACIONAL RAUL BRAGA	RUA	CINQUENTA E SEIS	94	ANA JOAQUINA LETE	12498646959	06/06/1955
17/10/2008	CONJUNTO HABITACIONAL RAUL BRAGA	RUA	CINQUENTA E SEIS	94	ANTONIO GOMES DOS SANTOS	20697297769	08/01/2002
15/02/2002	CONJUNTO HABITACIONAL RAUL BRAGA	TRAVESSA	QUARENTA E NOVE	630	ELESSANDRA BARBOSA LIMA	16159389018	08/01/2002
15/02/2002	CONJUNTO HABITACIONAL RAUL BRAGA	TRAVESSA	QUARENTA E NOVE	630	SIMONE BARBOSA LIMA	16053813592	25/04/1999
15/02/2002	CONJUNTO HABITACIONAL RAUL BRAGA	TRAVESSA	QUARENTA E NOVE	630	SAMARA BARBOZA LIMA	16053806278	25/11/1996
15/02/2002	CONJUNTO HABITACIONAL RAUL BRAGA	TRAVESSA	QUARENTA E NOVE	630	ELISABETE RODRIGUES BARBOSA	16053614328	29/07/1975
27/11/2019	CONJUNTO HABITACIONAL RAUL BRAGA	RUA	CINQUENTA E NOVE	57	ROSETON MARIANO PEREIRA	16563068171	25/02/1993
11/12/2018	CONJUNTO HABITACIONAL RAUL BRAGA	RUA	CINQUENTA	76	ZILVANIA GALDINO FERREIRA	23805893104	05/03/1984
13/09/2012	CONJUNTO HABITACIONAL RAUL BRAGA	RUA	CINQUENTA	76	MARIA CECILIA OLIVEIRA REIS	23756730073	05/03/2016
13/09/2012	CONJUNTO HABITACIONAL RAUL BRAGA	RUA	CINQUENTA	76	RIANNA OLIVEIRA REIS	23617336775	01/06/2011
13/09/2012	CONJUNTO HABITACIONAL RAUL BRAGA	RUA	CINQUENTA	76	RAQUEL DOS SANTOS OLIVEIRA REIS	23617332915	30/12/1986
05/07/2019	CONJUNTO HABITACIONAL RAUL BRAGA	RUA DE PEDESTRI	CINQUENTA E QUATRO	124	REBECA OLIVEIRA REIS	23672944161	26/06/2013
03/09/2019	CONJUNTO HABITACIONAL RAUL BRAGA	RUA	QUARENTA E NOVE	904	HAMENON MOREIRA DO NASCIMENTO	12460320738	18/02/1968
06/09/2012	CONJUNTO HABITACIONAL RAUL BRAGA	RUA	QUARENTA E NOVE	904	DIONISIO SANTANA DA CONCEICAO	10223854279	06/04/1951
06/09/2012	CONJUNTO HABITACIONAL RAUL BRAGA	RUA	QUARENTA E NOVE	904	EDNA DOS SANTOS DIAS	16090156737	25/11/1991
18/11/2009	CONJUNTO HABITACIONAL RAUL BRAGA	RUA	SESSENTA E UMI	265	ENZO DOS SANTOS DIAS MARQUES	21270285086	17/04/2012
20/03/2019	CONJUNTO HABITACIONAL RAUL BRAGA	RUA	49	827	SHEILA DA SILVA ARAUJO	12831212083	08/06/1999
19/10/2018	CONJUNTO HABITACIONAL RAUL BRAGA	RUA	CINQUENTA NOVE	41	NEUSILTO NERES PEREIRA	23810955414	05/04/2000
19/10/2018	CONJUNTO HABITACIONAL RAUL BRAGA	RUA	CINQUENTA NOVE	41	KARONE DOS SANTOS LIMA	23841710804	09/10/2001
27/02/2013	CONJUNTO HABITACIONAL RAUL BRAGA	RUA	CINQUENTA E SEIS	161	MATHEUS NOMATO DOS SANTOS	23844151865	21/09/2003
27/02/2013	CONJUNTO HABITACIONAL RAUL BRAGA	RUA	CINQUENTA E SEIS	161	MICHEL MONATO DOS SANTOS	23663363386	30/03/2013
27/02/2013	CONJUNTO HABITACIONAL RAUL BRAGA	RUA	CINQUENTA E SEIS	161	ALEFRANRDO RODRIGUES CUNHA	16053566145	10/05/1991
27/02/2013	CONJUNTO HABITACIONAL RAUL BRAGA	RUA	CINQUENTA E SEIS	161	ALAEEN RODRIGUES PEREIRA	21274956988	17/05/2010
27/02/2013	CONJUNTO HABITACIONAL RAUL BRAGA	RUA	CINQUENTA E SEIS	161	ANDRIELLE PEREIRA ALVES	23789116544	24/07/2017
27/02/2013	CONJUNTO HABITACIONAL RAUL BRAGA	RUA	CINQUENTA E SEIS	161	LORENNY RODRIGUES CUNHA	20697301049	17/02/1999
13/09/2017	CONJUNTO HABITACIONAL RAUL BRAGA	RUA	51	841	JEAN RODRIGUES DO NASCIMENTO	21235807292	25/03/2003
25/06/2002	CONJUNTO HABITACIONAL RAUL BRAGA	RUA	CINQUENTA	103	EDINALTON RODRIGUES DA SILVA	16218577881	30/10/1977
25/06/2002	CONJUNTO HABITACIONAL RAUL BRAGA	RUA	CINQUENTA	103	IDALIA RODRIGUES CORREIA	16499136892	11/10/2007
25/06/2002	CONJUNTO HABITACIONAL RAUL BRAGA	RUA	CINQUENTA	103	LUANA RODRIGUES CORREIA	23858127317	25/05/2018
25/06/2002	CONJUNTO HABITACIONAL RAUL BRAGA	RUA	CINQUENTA	103	MARCO HENRIQUE MARCELINO RODRIGUES	16374138296	16/05/1987
25/06/2002	CONJUNTO HABITACIONAL RAUL BRAGA	RUA	SESSENTA E UMI	449	MARIA DE LOURDES DA SILVA	23659295414	24/12/2013
10/07/2009	CONJUNTO HABITACIONAL RAUL BRAGA	RUA	SESSENTA E UMI	449	YSLA KARINE DA SILVA PEREIRA	16501147973	10/08/2003
10/07/2009	CONJUNTO HABITACIONAL RAUL BRAGA	RUA	SESSENTA E UMI	449	LARISSA DA SILVA	21201564184	19/09/1975
10/07/2009	CONJUNTO HABITACIONAL RAUL BRAGA	RUA	SESSENTA E UMI	449	EDIVALDO DA SILVA PEREIRA	16648165740	16/05/2005
10/07/2009	CONJUNTO HABITACIONAL RAUL BRAGA	RUA	SESSENTA E UMI	449	NAELI DA SILVA PEREIRA	16054364031	05/05/1950
23/11/2015	CONJUNTO HABITACIONAL RAUL BRAGA	RUA	QUARENTA E NOVE	835	ANTONIO DE DEUS DE MENEZES	12525348925	01/11/1972
26/07/2017	CONJUNTO HABITACIONAL RAUL BRAGA	RUA	QUARENTA E NOVE	835	AGDA VITORIA DE DEUS MACHADO	23841103290	22/08/2017
29/05/2017	CONJUNTO HABITACIONAL RAUL BRAGA	RUA	CINQUENTA E NOVE	202	DANIEL CELESTINO DE OLIVEIRA	23804294002	29/04/2010
29/05/2017	CONJUNTO HABITACIONAL RAUL BRAGA	RUA	CINQUENTA E NOVE	202	DELZAN BATISTA DE OLIVEIRA	16051176498	08/07/1986
04/03/2016	CONJUNTO HABITACIONAL RAUL BRAGA	RUA	CINQUENTA E DOIS	72	NATIANE FERREIRA DE SOUZA	20477947241	15/06/1996
04/03/2016	CONJUNTO HABITACIONAL RAUL BRAGA	RUA	CINQUENTA E DOIS	72	KAUA FERREIRA DE JESUS	23742025658	30/10/2004

04/09/2016	CONJUNTO HABITACIONAL RAUL BRAGA	CONJUNTO HABITACIONAL RAUL BRAGA	RUA	CINQUENTA E DOIS	72	DEBORA FERREIRA DOS SANTOS	23846840617	18/09/2018
06/03/2016	CONJUNTO HABITACIONAL RAUL BRAGA	CONJUNTO HABITACIONAL RAUL BRAGA	RUA	CINQUENTA E DOIS	72	TAYLIAN FERREIRA DE ARAUJO	16681712385	22/09/2008
11/01/2018	CONJUNTO HABITACIONAL RAUL BRAGA	CONJUNTO HABITACIONAL RAUL BRAGA	RUA	CINQUENTA E UM	61	MICHELE DE JESUS SILVA	16640554276	16/06/2000
17/09/2007	CONJUNTO HABITACIONAL RAUL BRAGA	CONJUNTO HABITACIONAL RAUL BRAGA	RUA	SESSENTA E DOIS	42	FRANCISCO FERREIRA DOS SANTOS	16318527991	03/05/1979
17/09/2007	CONJUNTO HABITACIONAL RAUL BRAGA	CONJUNTO HABITACIONAL RAUL BRAGA	RUA	SESSENTA E DOIS	42	RUBIA DA CUNHA LETTE	16668040463	26/06/1969
29/10/2013	CONJUNTO HABITACIONAL RAUL BRAGA	CONJUNTO HABITACIONAL RAUL BRAGA	RUA	CINQUENTA E SEIS	89	AMANDO DA SILVA GOMES	12661127811	14/01/1970
20/11/2017	CONJUNTO HABITACIONAL RAUL BRAGA	CONJUNTO HABITACIONAL RAUL BRAGA	RUA	SESSENTA	194	DANIEL CARVALHO CAPE	16168068806	27/06/2001
16/10/2007	CONJUNTO HABITACIONAL RAUL BRAGA	CONJUNTO HABITACIONAL RAUL BRAGA	RUA	RUA 50	100	EREMITA RODRIGUES DE ARAUJO	21221935218	10/09/1950
10/10/2017	CONJUNTO HABITACIONAL RAUL BRAGA	CONJUNTO HABITACIONAL RAUL BRAGA	RUA	56	390	PAULA CRISTIAN SANTOS NASCIMENTO	2362168974	09/01/1994
10/10/2017	CONJUNTO HABITACIONAL RAUL BRAGA	CONJUNTO HABITACIONAL RAUL BRAGA	RUA	56	390	GLENNDISON RODRIGUES DOS SANTOS	23811899490	11/12/2009
09/09/2009	CONJUNTO HABITACIONAL RAUL BRAGA	CONJUNTO HABITACIONAL RAUL BRAGA	RUA	CINQUENTA TRES	43	BRUNO EDUARDO ARAUJO DE JESUS	21237819417	15/08/2006
09/09/2009	CONJUNTO HABITACIONAL RAUL BRAGA	CONJUNTO HABITACIONAL RAUL BRAGA	RUA	CINQUENTA TRES	43	FELIPE DE SOUZA SANTILAGO	22015279597	22/05/2011
09/09/2009	CONJUNTO HABITACIONAL RAUL BRAGA	CONJUNTO HABITACIONAL RAUL BRAGA	RUA	CINQUENTA TRES	43	MAIARA LORRANE ARAUJO DE JESUS	16575988165	18/08/2001
09/09/2009	CONJUNTO HABITACIONAL RAUL BRAGA	CONJUNTO HABITACIONAL RAUL BRAGA	RUA	CINQUENTA TRES	43	LUCIVANIA ARAUJO DE SOUZA	16469095020	06/01/1985
14/08/2002	CONJUNTO HABITACIONAL RAUL BRAGA	CONJUNTO HABITACIONAL RAUL BRAGA	RUA	59	484	DALIZA DE MEIRA SANTOS	16100425220	12/02/1973
14/08/2002	CONJUNTO HABITACIONAL RAUL BRAGA	CONJUNTO HABITACIONAL RAUL BRAGA	RUA	59	484	MAIARA SANTOS DE SOUZA	16639422914	05/10/2002
14/08/2002	CONJUNTO HABITACIONAL RAUL BRAGA	CONJUNTO HABITACIONAL RAUL BRAGA	RUA	59	484	CRISTIANO SANTOS DA SILVA	22815788011	05/09/2011
14/08/2002	CONJUNTO HABITACIONAL RAUL BRAGA	CONJUNTO HABITACIONAL RAUL BRAGA	RUA	59	484	JULIANO SANTOS FERREIRA	23772076999	12/12/2016
14/08/2002	CONJUNTO HABITACIONAL RAUL BRAGA	CONJUNTO HABITACIONAL RAUL BRAGA	RUA	59	484	MATILIA SANTOS DE SOUZA	16698823385	25/12/2005
08/03/2010	CONJUNTO HABITACIONAL RAUL BRAGA	CONJUNTO HABITACIONAL RAUL BRAGA	RUA	62	72	TAISLANE PEREIRA LIMA	16392169629	25/08/2010
08/03/2010	CONJUNTO HABITACIONAL RAUL BRAGA	CONJUNTO HABITACIONAL RAUL BRAGA	RUA	62	72	MARIA CELINA PARANHOS PEREIRA	23614200463	29/04/1991
08/03/2010	CONJUNTO HABITACIONAL RAUL BRAGA	CONJUNTO HABITACIONAL RAUL BRAGA	RUA	62	72	MARCIA EVELLY PEREIRA LIMA	16518099217	20/10/2008
06/09/2007	CONJUNTO HABITACIONAL RAUL BRAGA	CONJUNTO HABITACIONAL RAUL BRAGA	RUA	CINQUENTA	29	FRANCINETE ALVES DOS SANTOS	16294527911	15/05/1995
06/09/2007	CONJUNTO HABITACIONAL RAUL BRAGA	CONJUNTO HABITACIONAL RAUL BRAGA	RUA	CINQUENTA	1043	ELIANA DE CARVALHO SANTOS	19028508654	06/11/1984
06/09/2007	CONJUNTO HABITACIONAL RAUL BRAGA	CONJUNTO HABITACIONAL RAUL BRAGA	RUA	CINQUENTA	1043	ANA KAROLINE CARVALHO SANTOS	21262423009	15/11/2011
06/09/2007	CONJUNTO HABITACIONAL RAUL BRAGA	CONJUNTO HABITACIONAL RAUL BRAGA	RUA	CINQUENTA	1043	ELIZANE CARVALHO SANTOS	21220743838	10/08/2003
22/01/2018	CONJUNTO HABITACIONAL RAUL BRAGA	CONJUNTO HABITACIONAL RAUL BRAGA	RUA	50	194	JAINÉ DOS SANTOS LANDINI	16319264870	04/11/1999
22/01/2018	CONJUNTO HABITACIONAL RAUL BRAGA	CONJUNTO HABITACIONAL RAUL BRAGA	RUA	50	194	KAIO LOURENÇO ALVES LANDINI	23828169240	09/04/2018
24/05/2016	CONJUNTO HABITACIONAL RAUL BRAGA	CONJUNTO HABITACIONAL RAUL BRAGA	RUA	51	1328	MAIR ALVES PEREIRA	16051711725	03/01/1952
24/05/2016	CONJUNTO HABITACIONAL RAUL BRAGA	CONJUNTO HABITACIONAL RAUL BRAGA	RUA	49	985	MARIA DO NASCIMENTO ALVES	16574008465	02/02/1957
24/02/2017	CONJUNTO HABITACIONAL RAUL BRAGA	CONJUNTO HABITACIONAL RAUL BRAGA	RUA	CINQUENTA E SETE	349	FLAVIO HENRIQUE ANTUNES DE MELO	23888336448	11/08/2019
24/02/2017	CONJUNTO HABITACIONAL RAUL BRAGA	CONJUNTO HABITACIONAL RAUL BRAGA	RUA	CINQUENTA E SETE	349	MARIA FLORENTINA RAIKIVICUS	23770661857	20/09/2016
24/02/2017	CONJUNTO HABITACIONAL RAUL BRAGA	CONJUNTO HABITACIONAL RAUL BRAGA	RUA	CINQUENTA E SETE	349	CHARLES MILLER DE SOUZA MELO	16549542864	21/03/1988
24/02/2017	CONJUNTO HABITACIONAL RAUL BRAGA	CONJUNTO HABITACIONAL RAUL BRAGA	RUA	CINQUENTA E SETE	349	MAURICIO ANTUNES FERREIRA	23752710418	25/07/2005
24/02/2017	CONJUNTO HABITACIONAL RAUL BRAGA	CONJUNTO HABITACIONAL RAUL BRAGA	RUA	CINQUENTA E SETE	349	AIDINEIA ANTUNES FERREIRA	23752711597	30/12/1984
24/02/2017	CONJUNTO HABITACIONAL RAUL BRAGA	CONJUNTO HABITACIONAL RAUL BRAGA	RUA	50	40	RIAN GUERRA JESUS	23762081421	15/12/2015
21/09/2009	CONJUNTO HABITACIONAL RAUL BRAGA	CONJUNTO HABITACIONAL RAUL BRAGA	RUA	50	40	ALCEOR FERREIRA DA GUERRA	21206415144	23/11/1985
21/09/2009	CONJUNTO HABITACIONAL RAUL BRAGA	CONJUNTO HABITACIONAL RAUL BRAGA	RUA	50	40	JUSCILENE FERROMIO DE JESUS	13066994081	07/09/1990
21/09/2009	CONJUNTO HABITACIONAL RAUL BRAGA	CONJUNTO HABITACIONAL RAUL BRAGA	RUA	50	40	PEDRO HENRIQUE GUERRA JESUS	23614785439	02/05/2012
21/09/2009	CONJUNTO HABITACIONAL RAUL BRAGA	CONJUNTO HABITACIONAL RAUL BRAGA	RUA	50	40	ANDRESSA DE JESUS FERREIRA	21240168944	23/05/2008
11/03/2010	CONJUNTO HABITACIONAL RAUL BRAGA	CONJUNTO HABITACIONAL RAUL BRAGA	RUA	QUARENTA E OITO	72	RODRIGO RODRIGUES DOS SANTOS	23824040545	08/01/2018
11/03/2010	CONJUNTO HABITACIONAL RAUL BRAGA	CONJUNTO HABITACIONAL RAUL BRAGA	RUA	QUARENTA E OITO	72	JAINÉ RODRIGUES DE SOUZA	22014364361	13/07/2011
11/03/2010	CONJUNTO HABITACIONAL RAUL BRAGA	CONJUNTO HABITACIONAL RAUL BRAGA	RUA	QUARENTA E OITO	72	GABRIEL RODRIGUES DE SOUZA	16343556983	10/08/2009
11/03/2010	CONJUNTO HABITACIONAL RAUL BRAGA	CONJUNTO HABITACIONAL RAUL BRAGA	RUA	QUARENTA E OITO	72	KATIA RODRIGUES DOS SANTOS	16199708963	13/06/1991
11/03/2010	CONJUNTO HABITACIONAL RAUL BRAGA	CONJUNTO HABITACIONAL RAUL BRAGA	RUA	QUARENTA E OITO	72	GABRIEL CARVALHO PINTO	16345906558	16/03/1988
25/05/2010	CONJUNTO HABITACIONAL RAUL BRAGA	CONJUNTO HABITACIONAL RAUL BRAGA	RUA	53	244	RAMON CARVALHO PINTO	16581948412	28/01/1997
25/05/2010	CONJUNTO HABITACIONAL RAUL BRAGA	CONJUNTO HABITACIONAL RAUL BRAGA	RUA	53	244	DIOGO DE ALMEIDA PINTO	21246333386	18/01/2010
25/05/2010	CONJUNTO HABITACIONAL RAUL BRAGA	CONJUNTO HABITACIONAL RAUL BRAGA	RUA	53	244	DANIEL CARVALHO PINTO	21247506411	11/07/1999
25/05/2010	CONJUNTO HABITACIONAL RAUL BRAGA	CONJUNTO HABITACIONAL RAUL BRAGA	RUA	53	240	EVELLE SANTOS CASTRO	23698789597	11/06/2011
15/01/2015	CONJUNTO HABITACIONAL RAUL BRAGA	CONJUNTO HABITACIONAL RAUL BRAGA	RUA	CINQUENTA E SETE	240	ERICA DOS SANTOS BONFIM	20697306318	19/01/1995
15/01/2015	CONJUNTO HABITACIONAL RAUL BRAGA	CONJUNTO HABITACIONAL RAUL BRAGA	RUA	CINQUENTA E SETE	240	MIRELA DOS SANTOS FERREIRA	23698788434	14/12/2013
26/11/2005	CONJUNTO HABITACIONAL RAUL BRAGA	CONJUNTO HABITACIONAL RAUL BRAGA	RUA	53	195	LEANDRA PEREIRA SANTOS	20697314531	15/07/1981

24/04/2017	CONJUNTO HABITACIONAL RAUL BRAGA	RUA	CINQUENTA E UMI	16	ADOGA CARVALHO DA SILVA	23776889205	24/01/2016
24/04/2017	CONJUNTO HABITACIONAL RAUL BRAGA	RUA	CINQUENTA E UMI	16	MIRELI ROCHA CARVALHO	23776892176	21/06/1992
21/03/2016	CONJUNTO HABITACIONAL RAUL BRAGA	RUA	QUARENTA E OITO	77	LUIS PHELPE LACERDA DIAS	23738083479	31/12/2015
04/03/2013	CONJUNTO HABITACIONAL RAUL BRAGA	RUA	CINQUENTA E DOIS	51	MARIARA CUNHA LACERDA	16051710907	03/02/1995
04/03/2013	CONJUNTO HABITACIONAL RAUL BRAGA	RUA	CINQUENTA E DOIS	51	ELDA DA SILVA ALVES	23769309843	05/04/2013
04/03/2013	CONJUNTO HABITACIONAL RAUL BRAGA	RUA	CINQUENTA E DOIS	51	INGRID LORRAINE ALVES DO NASCIMENTO	22024407594	30/06/2008
21/09/2006	CONJUNTO HABITACIONAL RAUL BRAGA	RUA	CINQUENTA E DOIS	502	JOSIEMA DA SILVA ALVES	22024428281	21/07/1988
03/06/2006	CONJUNTO HABITACIONAL RAUL BRAGA	RUA	CINQUENTA	984	MARIA SANTANA DA COSTA SANTOS	16480583486	26/07/1968
03/06/2006	CONJUNTO HABITACIONAL RAUL BRAGA	RUA	CINQUENTA	984	MARIA JOSE MARIANO DA SILVA	16474395606	15/04/1981
03/06/2006	CONJUNTO HABITACIONAL RAUL BRAGA	RUA	CINQUENTA	984	LIVIA DA SILVA SOUZA	16463078132	03/04/2002
03/06/2006	CONJUNTO HABITACIONAL RAUL BRAGA	RUA	CINQUENTA	984	LUANI DA SILVA SOUZA	16489364280	19/02/2001
03/06/2006	CONJUNTO HABITACIONAL RAUL BRAGA	RUA	CINQUENTA	984	WALLAS DA SILVA MAGALHAES	16649710882	14/09/1997
03/06/2006	CONJUNTO HABITACIONAL RAUL BRAGA	RUA	CINQUENTA E DOIS	62	JANE GOMES PEREIRA	20195713669	13/01/1997
05/07/2019	CONJUNTO HABITACIONAL RAUL BRAGA	RUA	CINQUENTA E DOIS	385	VANESSA DOS SANTOS NASCIMENTO	16071706042	25/01/2000
15/04/2002	CONJUNTO HABITACIONAL RAUL BRAGA	RUA	CINQUENTA E DOIS	385	VALQUIRIA DOS SANTOS NASCIMENTO	16071718229	04/08/1995
15/04/2002	CONJUNTO HABITACIONAL RAUL BRAGA	RUA	CINQUENTA E DOIS	385	VANUZIA ROSENA DOS SANTOS	16071708975	21/09/1979
15/04/2002	CONJUNTO HABITACIONAL RAUL BRAGA	RUA	CINQUENTA E DOIS	385	VITOR RAFAEL SANTOS ALVES	16667836515	26/07/2007
13/03/2003	CONJUNTO HABITACIONAL RAUL BRAGA	RUA	CINQUENTA E CINCO	74	NEDETE FRANCISCA ALVES	16549274697	15/08/1961
03/06/2006	CONJUNTO HABITACIONAL RAUL BRAGA	RUA	ANTIGO AEROPORTO	74	YVALO RUAN ALVES BATISTA	16328232447	01/11/2001
03/06/2006	CONJUNTO HABITACIONAL RAUL BRAGA	RUA	ANTIGO AEROPORTO	74	WEVERTON MATOS DOS SANTOS	16682174897	20/12/2007
03/06/2006	CONJUNTO HABITACIONAL RAUL BRAGA	RUA	ANTIGO AEROPORTO	74	LOUISEANE MATOS DOS SANTOS	16483827564	08/05/2006
03/06/2006	CONJUNTO HABITACIONAL RAUL BRAGA	RUA	ANTIGO AEROPORTO	74	LOUISEANE MATOS DOS SANTOS	16474890673	11/01/2004
03/06/2006	CONJUNTO HABITACIONAL RAUL BRAGA	RUA	ANTIGO AEROPORTO	74	LARA CRISTINE MATOS DOS SANTOS	23733094375	20/04/2015
03/06/2006	CONJUNTO HABITACIONAL RAUL BRAGA	RUA	ANTIGO AEROPORTO	74	ISMAEL VITOR MATOS DOS SANTOS	22005845824	30/05/2010
03/06/2006	CONJUNTO HABITACIONAL RAUL BRAGA	RUA	ANTIGO AEROPORTO	74	ELIOAH MATOS DOS SANTOS	23802122727	16/06/2017
03/06/2006	CONJUNTO HABITACIONAL RAUL BRAGA	RUA	ANTIGO AEROPORTO	74	WESLEY MATOS SANTOS	16650454649	05/06/2002
03/06/2006	CONJUNTO HABITACIONAL RAUL BRAGA	RUA	ANTIGO AEROPORTO	74	CRISTIANE RODRIGUES DE MATOS	16474991354	27/08/1986
03/06/2006	CONJUNTO HABITACIONAL RAUL BRAGA	RUA	ANTIGO AEROPORTO	74	LUCIANO SOUZA CUNHA	2211211995	15/10/2015
03/06/2006	CONJUNTO HABITACIONAL RAUL BRAGA	RUA	ANTIGO AEROPORTO	74	MONIQUE MIRELE PEQUI SANTOS	23731349732	02/06/2002
01/11/2018	CONJUNTO HABITACIONAL RAUL BRAGA	RUA	CINQUENTA E QUATRO	14	DANIELA PEQUI LETTE	16163756054	22/12/2017
01/11/2018	CONJUNTO HABITACIONAL RAUL BRAGA	RUA	CINQUENTA E SETE	414	SAMANTHA IARA VIEIRA PEQUI	23821551557	14/06/1997
28/03/2019	CONJUNTO HABITACIONAL RAUL BRAGA	RUA	QUARENTA E NOVE	50	JACKSON DOS SANTOS LIMA	13728077878	18/04/2004
16/10/2007	CONJUNTO HABITACIONAL RAUL BRAGA	RUA	QUARENTA E NOVE	930	KALIANE SILVA DOS SANTOS	16319468077	14/03/1986
16/10/2007	CONJUNTO HABITACIONAL RAUL BRAGA	RUA	QUARENTA E NOVE	930	UEIMA DO CARMO DOS SANTOS	166689940146	29/05/2006
20/03/2002	CONJUNTO HABITACIONAL RAUL BRAGA	RUA	QUARENTA E NOVE	930	KAUANE SILVA DOS SANTOS	16494015493	04/01/2018
20/03/2002	CONJUNTO HABITACIONAL RAUL BRAGA	RUA	QUARENTA E NOVE	930	NANSILA RUANA RIBEIRO LETTE	16318621564	04/07/2006
20/03/2002	CONJUNTO HABITACIONAL RAUL BRAGA	RUA	QUARENTA E NOVE	930	JAEISON EDUARDO RIBEIRO LETTE	23816870658	29/11/2002
20/03/2002	CONJUNTO HABITACIONAL RAUL BRAGA	RUA	QUARENTA E NOVE	930	WANDER RIBEIRO DOS SANTOS	16666360967	05/03/2000
20/03/2002	CONJUNTO HABITACIONAL RAUL BRAGA	RUA	QUARENTA E NOVE	930	CHARLES RIBEIRO DOS SANTOS	16064303302	22/02/2008
20/03/2002	CONJUNTO HABITACIONAL RAUL BRAGA	RUA	QUARENTA E NOVE	930	ANA LUIZA RIBEIRO LETTE	21235777431	30/06/2001
20/03/2002	CONJUNTO HABITACIONAL RAUL BRAGA	RUA	QUARENTA E NOVE	930	MALCON RIBEIRO DOS SANTOS	16064225077	30/06/2001
31/05/2009	CONJUNTO HABITACIONAL RAUL BRAGA	RUA	CINQUENA E UMI	1327	ELIZANGELA RODRIGUES RIBEIRO	16064136732	16/12/1979
31/05/2009	CONJUNTO HABITACIONAL RAUL BRAGA	RUA	CINQUENA E UMI	1327	ELAINE MICUELY RIBEIRO LETTE	21272083871	24/06/2012
29/05/2002	CONJUNTO HABITACIONAL RAUL BRAGA	RUA	CINQUENTA E SEIS	82	KATIA CONCEICAO DE BRITO	23781556103	10/08/1978
29/05/2002	CONJUNTO HABITACIONAL RAUL BRAGA	RUA	CINQUENTA E SEIS	82	ALEBRANDRA VITORIA ALVES DE SOUZA	20214488181	19/04/2017
29/05/2002	CONJUNTO HABITACIONAL RAUL BRAGA	RUA	CINQUENTA E SEIS	82	CICERO RODRIGUES FETOSA SILVA	16045491220	11/11/1988
29/05/2002	CONJUNTO HABITACIONAL RAUL BRAGA	RUA	CINQUENTA E SEIS	82	MARIA DE LOURDES DOS SANTOS SILVA	17067856645	17/10/1963
29/05/2002	CONJUNTO HABITACIONAL RAUL BRAGA	RUA	CINQUENTA E SEIS	82	ZILDENE RODRIGUES DE SOUZA	16564832096	15/01/1971
29/01/2007	CONJUNTO HABITACIONAL RAUL BRAGA	RUA	CINQUENTA E OITO	147	JOAO VIANA COSTA	12150468192	15/07/1963
29/01/2007	CONJUNTO HABITACIONAL RAUL BRAGA	RUA	CINQUENTA E OITO	147	VANUBIA SANTOS RIO BRANCO	16635930664	06/05/2001
29/01/2007	CONJUNTO HABITACIONAL RAUL BRAGA	RUA	CINQUENTA E OITO	66	EZEQUEL SANTOS DE OLIVEIRA	23872423602	08/06/2019
29/01/2007	CONJUNTO HABITACIONAL RAUL BRAGA	RUA	CINQUENTA E OITO	66	VALTER PARANHOS RIO BRANCO	16054956702	01/05/1982



29/01/2007	CONJUNTO HABITACIONAL RAUL BRAGA	RUA	CINQUENTA E OITO	66	JOSE AMARANDO SANTOS RIO BRANCO	163441/0418	07/02/2009
29/01/2007	CONJUNTO HABITACIONAL RAUL BRAGA	RUA	CINQUENTA E OITO	66	VANDERSON SANTOS RIO BRANCO	166392/4141	11/11/2003
22/02/2013	CONJUNTO HABITACIONAL RAUL BRAGA	RUA	QUARENTA E NOVE	980	MAIANE DA SILVA SANTOS	160547/28637	14/09/1984
22/02/2013	CONJUNTO HABITACIONAL RAUL BRAGA	RUA	QUARENTA E NOVE	980	INGRID DA SILVA SOARES	220242/47511	21/11/2014
22/02/2013	CONJUNTO HABITACIONAL RAUL BRAGA	RUA	QUARENTA E NOVE	980	JOSE MANUEL SANTOS RODRIGUES	236969/6225	31/05/2013
22/02/2013	CONJUNTO HABITACIONAL RAUL BRAGA	RUA	QUARENTA E NOVE	980	IRAN BATISTA SANTOS RODRIGUES	236373/2815	17/10/1992
22/02/2013	CONJUNTO HABITACIONAL RAUL BRAGA	RUA	QUARENTA E NOVE	980	JUCIARA SANTOS DA SILVA	1311339/4081	17/05/2017
22/02/2013	CONJUNTO HABITACIONAL RAUL BRAGA	RUA	QUARENTA E NOVE	980	ANISLA LORRANE SANTOS RODRIGUES	237881/10542	23/08/2018
04/04/2019	CONJUNTO HABITACIONAL RAUL BRAGA	TRAVESSA	57	14	RYAN CARLOS RODRIGUES DA SILVA	238425/18567	08/10/2018
04/04/2019	CONJUNTO HABITACIONAL RAUL BRAGA	TRAVESSA	57	14	GEOVANNA DA SILVA SANTOS	1631664/1894	01/04/2003
11/10/2011	CONJUNTO HABITACIONAL RAUL BRAGA	RUA	SESSENTA	149	DAVI LUCAS SANTANA DA SILVA	236546/87837	08/11/2013
11/10/2011	CONJUNTO HABITACIONAL RAUL BRAGA	RUA	SESSENTA	149	DENISE SANTANA DA SILVA	212590/01611	29/04/2010
11/10/2011	CONJUNTO HABITACIONAL RAUL BRAGA	RUA	SESSENTA	149	LENICE SANTANA DA GUERRA	163671/78962	25/08/1994
01/02/2002	CONJUNTO HABITACIONAL RAUL BRAGA	RUA	CINQUENTA E SEIS	146	KEMILLY SOPHIA SANTANA DA SILVA	238455/36914	17/05/2018
01/02/2002	CONJUNTO HABITACIONAL RAUL BRAGA	RUA	CINQUENTA E SEIS	146	JHENIFER SANTANA DA SILVA	220229/12992	10/01/2012
01/02/2002	CONJUNTO HABITACIONAL RAUL BRAGA	RUA	CINQUENTA E SEIS	146	JAQUELINE SANTOS DE SOUZA	161898/6867	14/12/1992
01/02/2002	CONJUNTO HABITACIONAL RAUL BRAGA	RUA	CINQUENTA E SEIS	146	HEITOR SANTOS COELHO	238739/39173	26/09/2018
01/02/2002	CONJUNTO HABITACIONAL RAUL BRAGA	RUA	CINQUENTA E SEIS	146	ROSILDA DOS SANTOS NERES	165398/58346	25/03/1969
01/02/2002	CONJUNTO HABITACIONAL RAUL BRAGA	RUA	CINQUENTA E SEIS	146	JOANNE SANTOS NERES	163175/05153	16/01/2006
01/02/2002	CONJUNTO HABITACIONAL RAUL BRAGA	RUA	CINQUENTA E SEIS	146	FLAVIO SANTOS DE SOUZA	160512/59415	12/05/1998
04/02/2002	CONJUNTO HABITACIONAL RAUL BRAGA	RUA	CINQUENTA E SEIS	333	JUSCELINO PEREIRA DE SOUZA	123016/77119	02/07/1976
04/02/2002	CONJUNTO HABITACIONAL RAUL BRAGA	RUA	CINQUENTA E SEIS	333	IZABEL DE JESUS SANTOS	160513/35901	18/01/1965
04/02/2002	CONJUNTO HABITACIONAL RAUL BRAGA	RUA	CINQUENTA E SEIS	333	FABRIZIA SANTOS DE SOUZA	212286/52939	21/03/2003
04/02/2002	CONJUNTO HABITACIONAL RAUL BRAGA	RUA	CINQUENTA E SEIS	333	ALISSON GOMES DA COSTA	160244/38827	24/02/1993
03/05/2019	CONJUNTO HABITACIONAL RAUL BRAGA	RUA	F	5	JANILZA DE LIMA SANTOS	162911/23305	29/08/1974
10/04/2010	CONJUNTO HABITACIONAL RAUL BRAGA	RUA	63	1071	SANDRA LIMA DOS SANTOS	166407/24740	12/03/1998
21/05/2019	CONJUNTO HABITACIONAL RAUL BRAGA	RUA	51	105	FABRICIO DA SILVA SOUZA	160536/23939	25/02/2000
31/10/2007	CONJUNTO HABITACIONAL RAUL BRAGA	RUA	SESSENTA	105	EVANILDA FRANCELINA NONATO	160415/89692	10/04/1989
31/10/2007	CONJUNTO HABITACIONAL RAUL BRAGA	RUA	SESSENTA	105	TAUANE NONATO VENCERLAU	238852/99409	28/10/2019
31/10/2007	CONJUNTO HABITACIONAL RAUL BRAGA	RUA	SESSENTA	105	CLEIDINEI NONATO FERREIRA	165185/41378	18/06/2006
31/10/2007	CONJUNTO HABITACIONAL RAUL BRAGA	RUA	SESSENTA	105	THACIO LUCAS NONATO VENCERLAU	237730/55028	07/04/2016
05/04/2018	CONJUNTO HABITACIONAL RAUL BRAGA	RUA	SESSENTA	105	MANUELA NONATO VENCERLAU	236840/47917	20/07/2014
15/02/2002	CONJUNTO HABITACIONAL RAUL BRAGA	RUA	CINQUENTA E UIM	278	DANILLO TEODORO DOS SANTOS	161611/82425	15/10/1992
08/07/2019	CONJUNTO HABITACIONAL RAUL BRAGA	RUA	48	15	ISABEL DOS SANTOS MACHADO	161994/79905	29/06/1956
06/10/2015	CONJUNTO HABITACIONAL RAUL BRAGA	RUA	SESSENTA E SETE	899	JORDAN DA SILVA NONATO	162187/73869	26/08/1999
06/10/2015	CONJUNTO HABITACIONAL RAUL BRAGA	RUA	SESSENTA	91	JUCELI VARGAS BRITO	160537/05196	10/07/1977
06/10/2015	CONJUNTO HABITACIONAL RAUL BRAGA	RUA	SESSENTA	23	ALINE DE OLIVEIRA SILVA	155911/03018	01/01/1994
06/10/2015	CONJUNTO HABITACIONAL RAUL BRAGA	RUA	SESSENTA	23	EVERALDO DE OLIVEIRA XAVIER	237849/09058	23/05/2017
06/10/2015	CONJUNTO HABITACIONAL RAUL BRAGA	RUA	SESSENTA	23	YASIMIM OLIVEIRA ALVES	237232/00482	02/08/2009
23/01/2018	CONJUNTO HABITACIONAL RAUL BRAGA	RUA	QUARENTA E NOVE	985	PAULO HENRIQUE DE OLIVEIRA XAVIER	237231/79157	09/11/2014
20/03/2002	CONJUNTO HABITACIONAL RAUL BRAGA	RUA	QUARENTA E NOVE	985	NILSON RODRIGUES BONFIM	210776/04019	05/10/1990
20/03/2002	CONJUNTO HABITACIONAL RAUL BRAGA	RUA	QUARENTA E NOVE	985	BRUNO GOMES BORGES	212114/80374	21/08/2006
20/03/2002	CONJUNTO HABITACIONAL RAUL BRAGA	RUA	QUARENTA E NOVE	985	ANA KELLY NASCIMENTO JESUS	212460/14612	17/12/2009
20/03/2002	CONJUNTO HABITACIONAL RAUL BRAGA	RUA	QUARENTA E NOVE	985	RODRIGO GOMES BORGES	166583/89749	13/10/2004
20/03/2002	CONJUNTO HABITACIONAL RAUL BRAGA	RUA	QUARENTA E NOVE	985	MIRELLY NASCIMENTO PAZ LANDIM	228178/82309	25/01/1985
20/03/2002	CONJUNTO HABITACIONAL RAUL BRAGA	RUA	QUARENTA E NOVE	985	FRANCISCA DO NASCIMENTO GOMES	237794/30327	28/03/2017
11/03/2019	CONJUNTO HABITACIONAL RAUL BRAGA	RUA	QUARENTA E NOVE	985	MIGUEL GOMES BORGES	160405/82287	15/04/2012
11/03/2019	CONJUNTO HABITACIONAL RAUL BRAGA	RUA	QUARENTA E NOVE	985	ADRIANA PEREIRA DOS SANTOS	238570/97392	21/10/1984
17/08/2017	CONJUNTO HABITACIONAL RAUL BRAGA	RUA	QUARENTA E NOVE	24	PEYTERO MIGUEL BRITO DOS SANTOS	206993/31387	01/05/2018
17/08/2017	CONJUNTO HABITACIONAL RAUL BRAGA	RUA	QUARENTA E NOVE	24	DOUGLAS BRITO DOS SANTOS	164027/27440	22/03/2000
17/08/2017	CONJUNTO HABITACIONAL RAUL BRAGA	RUA	QUARENTA E NOVE	24	CLAUDIANA NUNES MARQUES	204821/23715	02/05/1999
17/08/2017	CONJUNTO HABITACIONAL RAUL BRAGA	RUA	QUARENTA E NOVE	24	MOSONIEL PARANHOS PEREIRA		06/05/1989

07/02/2014	CONJUNTO HABITACIONAL RAUL BRAGA	RUA	ANTIGO AEROPORTO	221	AGATA GABRIEL ALVES CAPE	23729841129	21/10/2015
07/02/2014	CONJUNTO HABITACIONAL RAUL BRAGA	RUA	ANTIGO AEROPORTO	221	CIDRIANE ALVES SILVERIO	16546245540	12/06/1991
07/02/2014	CONJUNTO HABITACIONAL RAUL BRAGA	RUA	ANTIGO AEROPORTO	221	JEAN DE SOUZA CAPE	16192600067	03/10/1992
04/12/2012	CONJUNTO HABITACIONAL RAUL BRAGA	RUA	CINQUENTA E CINCO	390	IORENA BEATRIZ ALVES CAPE	23885312472	24/08/2019
04/12/2012	CONJUNTO HABITACIONAL RAUL BRAGA	RUA	CINQUENTA E CINCO	390	JOAO EVANGELISTA FERREIRA DOS SANTOS	16199657412	02/05/1990
02/04/2019	CONJUNTO HABITACIONAL RAUL BRAGA	RUA	CINQUENTA CINCO	46	JOAO BRUNO FERREIRA DOS SANTOS	22022505807	29/07/2008
03/11/2016	CONJUNTO HABITACIONAL RAUL BRAGA	RUA	SESENTA E UM	146	FRANCISCO JOSE DOS REIS	17011036871	13/10/1956
11/10/2018	CONJUNTO HABITACIONAL RAUL BRAGA	RUA	52	227	JOSE FERREIRA DA SILVA	12742700066	06/01/1974
11/10/2018	CONJUNTO HABITACIONAL RAUL BRAGA	RUA	52	227	WENDERSON SOUZA COSTA	23733094014	06/01/2016
11/10/2018	CONJUNTO HABITACIONAL RAUL BRAGA	RUA	52	227	TALIANE DE SOUZA SANTOS	16042370082	22/09/1998
06/12/2017	CONJUNTO HABITACIONAL RAUL BRAGA	RUA	CINQUENTA E SETE	413	FRANCISCO DE ASSIS SILVA	16289691806	02/05/1954
15/05/2018	CONJUNTO HABITACIONAL RAUL BRAGA	RUA	TRÊS	37	ANGELICA RES DE ALMEIDA	16162498906	27/04/1996
03/06/2006	CONJUNTO HABITACIONAL RAUL BRAGA	RUA	49	847	TEREINHA DOS ANJOS OLIVEIRA	20168276334	20/02/1979
03/06/2006	CONJUNTO HABITACIONAL RAUL BRAGA	RUA	49	847	IVYAN SUELI OLIVEIRA E SILVA	16324061141	16/05/2005
03/06/2006	CONJUNTO HABITACIONAL RAUL BRAGA	RUA	49	847	IAN VITOR DOS ANJOS OLIVEIRA SANTOS	16299798638	30/04/2001
25/06/2002	CONJUNTO HABITACIONAL RAUL BRAGA	RUA	RUA 54	35	GERLIVANIA FERREIRA DOS SANTOS	16218710700	06/09/1996
25/06/2002	CONJUNTO HABITACIONAL RAUL BRAGA	RUA	RUA 54	35	ZALTO FERREIRA DOS SANTOS	16556657426	05/07/1974
25/06/2002	CONJUNTO HABITACIONAL RAUL BRAGA	RUA	RUA 54	35	JALISON FERREIRA DOS SANTOS	16206784348	04/07/1994
25/06/2002	CONJUNTO HABITACIONAL RAUL BRAGA	RUA	RUA 54	35	GENILDA FERREIRA DOS SANTOS	16218697682	01/02/1977
06/05/2019	CONJUNTO HABITACIONAL RAUL BRAGA	RUA	RUA 54	35	SAMUEL SILVA FERREIRA	23611574534	03/12/2010
11/04/2012	CONJUNTO HABITACIONAL RAUL BRAGA	RUA	59	933	MAURICIO PIRES DA SILVA ROCHA	20125286974	19/06/1996
11/04/2012	CONJUNTO HABITACIONAL RAUL BRAGA	RUA	59	170	WILLEN PEREIRA OLIVEIRA	23795168879	22/03/2017
19/01/2009	CONJUNTO HABITACIONAL RAUL BRAGA	RUA	CINQUENTA E QUATRO	146	VANETE PEREIRA DE ALMEIDA	16581321096	12/03/1991
19/01/2009	CONJUNTO HABITACIONAL RAUL BRAGA	RUA	CINQUENTA E QUATRO	146	ERASMO RODRIGUES DA SILVA NETO	21232146244	08/09/1998
26/10/2018	CONJUNTO HABITACIONAL RAUL BRAGA	RUA	CINQUENTA E SEIS	13	DENIZETE RODRIGUES DA SILVA	12704676072	09/10/1972
18/12/2012	CONJUNTO HABITACIONAL RAUL BRAGA	RUA	CINQUENTA E SEIS	13	BASILILDA TAVARES MASCIMENTO	10679902204	25/03/1935
18/12/2012	CONJUNTO HABITACIONAL RAUL BRAGA	RUA	CINQUENTA E SEIS	13	MARIA LUIZA VIEIRA DOS SANTOS	23772762294	05/11/2016
15/08/2019	CONJUNTO HABITACIONAL RAUL BRAGA	RUA	61	146	ALESSANDRO FERREIRA DOS SANTOS	21265553150	20/03/2003
18/12/2012	CONJUNTO HABITACIONAL RAUL BRAGA	RUA	61	13	JOSIARA FERREIRA VIEIRA	22022885650	09/10/1989
18/12/2012	CONJUNTO HABITACIONAL RAUL BRAGA	RUA	61	13	MARIA CLARA VIEIRA DOS SANTOS	22822920787	29/10/2009
15/08/2019	CONJUNTO HABITACIONAL RAUL BRAGA	RUA	61	13	KALINY ALVES DOS SANTOS	23642718600	08/04/2013
20/03/2002	CONJUNTO HABITACIONAL RAUL BRAGA	RUA	CINQUENTA E QUATRO	124	VALDINEIA ALVES MIRANDA	16549505500	02/12/1990
20/03/2002	CONJUNTO HABITACIONAL RAUL BRAGA	RUA	CINQUENTA E QUATRO	124	RAFAELA SANTOS DA CONCEICAO	23670254222	30/08/1998
04/02/2002	CONJUNTO HABITACIONAL RAUL BRAGA	RUA	CINQUENTA E QUATRO	124	KEMILY HELOAH SANTOS GUERRA	16064265834	10/07/2013
04/02/2002	CONJUNTO HABITACIONAL RAUL BRAGA	RUA	CINQUENTA E QUATRO	124	TEREZA FERREIRA DOS SANTOS	16549458022	20/10/1966
04/02/2002	CONJUNTO HABITACIONAL RAUL BRAGA	RUA	CINQUENTA E QUATRO	31	ROSANIA FERREIRA DA SILVA	16051791494	03/09/1978
08/11/2017	CONJUNTO HABITACIONAL RAUL BRAGA	RUA	CINQUENTA E NOVE	48	RONILDO BORGES DE ARAUJO	126892651040	09/06/1982
08/11/2017	CONJUNTO HABITACIONAL RAUL BRAGA	RUA	52	303	ANTONIA DOS REIS	16051087517	15/04/1951
13/02/2007	CONJUNTO HABITACIONAL RAUL BRAGA	RUA	52	303	DANIELA DA SILVA SANTOS	21203492350	13/08/1998
13/02/2007	CONJUNTO HABITACIONAL RAUL BRAGA	RUA	52	303	DOMINGOS FERREIRA DA GUERRA	16017690559	10/06/1993
13/02/2007	CONJUNTO HABITACIONAL RAUL BRAGA	RUA	QUINZE	56	LUCIANO RODRIGUES DOS SANTOS	12731113075	07/07/1979
22/05/2002	CONJUNTO HABITACIONAL RAUL BRAGA	RUA	QUINZE	56	JOAO VITOR PEIXOTO DE OLIVEIRA	20697346123	30/01/1997
20/02/2019	CONJUNTO HABITACIONAL RAUL BRAGA	RUA	QUINZE	56	ALINE FERREIRA DOS SANTOS	20697346107	06/05/1998
10/04/2002	CONJUNTO HABITACIONAL RAUL BRAGA	RUA	QUINZE	56	ARIANA FERREIRA DOS SANTOS	22009124463	01/03/1980
04/06/2012	CONJUNTO HABITACIONAL RAUL BRAGA	RUA	SESENTA	102	MARIA FRANCISCA RODRIGUES DOS SANTOS	16374081359	29/06/2003
04/06/2012	CONJUNTO HABITACIONAL RAUL BRAGA	RUA	SESENTA	102	MARCEL LETTE SANTOS	16051690604	16/10/1950
04/06/2012	CONJUNTO HABITACIONAL RAUL BRAGA	RUA	SESENTA	102	SOLUINA ALVES DE ALMEIDA	16070046286	01/03/1991
04/06/2012	CONJUNTO HABITACIONAL RAUL BRAGA	RUA	SESENTA	102	ESTER DE ALMEIDA SOUZA	23704886285	18/09/1952
04/06/2012	CONJUNTO HABITACIONAL RAUL BRAGA	RUA	SESENTA	102	ISAQUE DE ALMEIDA SOUZA	23763816050	15/09/2016
04/06/2012	CONJUNTO HABITACIONAL RAUL BRAGA	RUA	SESENTA	102	WALSON DE ALMEIDA SOUZA	23631716778	26/12/2011
04/06/2012	CONJUNTO HABITACIONAL RAUL BRAGA	RUA	SESENTA	102	FRANCISCA REIS DE ALMEIDA	22015837050	14/09/1993

16/09/2010	CONJUNTO HABITACIONAL RAUL BRAGA	RUA	CINQUENTA E CINCO	352	ANA L.T. SOUZA	23835094225	14/11/2018
16/09/2010	CONJUNTO HABITACIONAL RAUL BRAGA	RUA	CINQUENTA E CINCO	352	KETILLY HIGANY SOUZA AZEVEDO	23734746055	08/10/2015
16/09/2010	CONJUNTO HABITACIONAL RAUL BRAGA	RUA	CINQUENTA E CINCO	352	JOSE GABRIEL SOUZA AZEVEDO	16348947077	24/01/2010
16/09/2010	CONJUNTO HABITACIONAL RAUL BRAGA	RUA	CINQUENTA E CINCO	352	JONATHAN SOUZA AZEVEDO	23635001259	25/01/2013
16/09/2010	CONJUNTO HABITACIONAL RAUL BRAGA	RUA	CINQUENTA E CINCO	352	JOANA DARC SOUZA OLIVEIRA	20697165838	05/06/1991
05/06/2008	CONJUNTO HABITACIONAL RAUL BRAGA	RUA	CINQUENTA E SETE	150	ZIZETE MARTINS DE OLIVEIRA	12049714450	27/02/1948
17/04/2019	CONJUNTO HABITACIONAL RAUL BRAGA	RUA	CINQUENTA E OITO	63	MATEUS SANTOS ROCHA	16442976522	11/11/1990
04/07/2019	CONJUNTO HABITACIONAL RAUL BRAGA	RUA	CINQUENTA E OITO	12	JANDIRA BRANDAO RODRIGUES	23869926232	03/02/1968
04/07/2019	CONJUNTO HABITACIONAL RAUL BRAGA	RUA	CINQUENTA E OITO	12	JOSE AROLDI RODRIGUES	13372800779	08/02/1969
27/07/2006	CONJUNTO HABITACIONAL RAUL BRAGA	RUA	SESSENTA	24	CARLA PEREIRA DOS SANTOS	16258215905	29/08/1981
27/07/2006	CONJUNTO HABITACIONAL RAUL BRAGA	RUA	SESSENTA	24	PABLO CAUANA DOS SANTOS NERIS	16652949025	31/12/2003
21/06/2018	CONJUNTO HABITACIONAL RAUL BRAGA	RUA	SESSENTA E UM	38	NATANI DOS SANTOS SILVA	23658486011	28/10/2013
08/03/2010	CONJUNTO HABITACIONAL RAUL BRAGA	RUA	SESSENTA E UM	24	JACKSON DOS SANTOS SILVA	16331040251	21/10/2006
08/03/2010	CONJUNTO HABITACIONAL RAUL BRAGA	RUA	SESSENTA E UM	24	JEFFERSSON DOS SANTOS SILVA	16347902711	03/07/2010
27/07/2006	CONJUNTO HABITACIONAL RAUL BRAGA	RUA	SESSENTA	24	DARLEI ALVES	16053598217	30/07/1982
08/03/2010	CONJUNTO HABITACIONAL RAUL BRAGA	RUA	61	422	NOELMA RODRIGUES SANTINAGO	16549229864	06/06/1992
08/03/2010	CONJUNTO HABITACIONAL RAUL BRAGA	RUA	SESSENTA E UM	38	WILLIAM RODRIGUES ARRUDA	23846265973	18/09/2018
12/08/2010	CONJUNTO HABITACIONAL RAUL BRAGA	RUA	SESSENTA E UM	38	JUNIO RODRIGUES ARRUDA	22012078256	19/06/2010
12/08/2010	CONJUNTO HABITACIONAL RAUL BRAGA	RUA	SESSENTA E UM	38	YASMIN RODRIGUES ARRUDA	22015655890	04/01/2012
12/08/2010	CONJUNTO HABITACIONAL RAUL BRAGA	RUA	CINQUENTA E NOVE	146	LUCAS RIBEIRO DA SILVA	16461446274	02/10/2004
12/08/2010	CONJUNTO HABITACIONAL RAUL BRAGA	RUA	CINQUENTA E NOVE	146	LEONILDO RIBEIRO DA SILVA	16516969230	30/11/2007
12/08/2010	CONJUNTO HABITACIONAL RAUL BRAGA	RUA	CINQUENTA E NOVE	146	THIANDRA RIBEIRO DA SILVA	12726231081	30/09/1979
12/08/2010	CONJUNTO HABITACIONAL RAUL BRAGA	RUA	CINQUENTA E NOVE	146	ISABELA RIBEIRO DA SILVA	16696853848	04/12/1999
12/08/2010	CONJUNTO HABITACIONAL RAUL BRAGA	RUA	CINQUENTA E NOVE	146	ARLENE RIBEIRO DA SILVA	1342310433	11/12/2008
12/08/2010	CONJUNTO HABITACIONAL RAUL BRAGA	RUA	CINQUENTA E NOVE	146	MIRANI FERREIRA DA COSTA CONCEICAO	19018415718	09/01/1978
18/06/2018	CONJUNTO HABITACIONAL RAUL BRAGA	RUA	51	1203	GABRIEL FERREIRA ALVES	16536284276	30/07/1979
18/06/2018	CONJUNTO HABITACIONAL RAUL BRAGA	RUA	51	1203	MADAMA COSTA DA CRUZ	16069903693	11/02/2001
14/11/2012	CONJUNTO HABITACIONAL RAUL BRAGA	RUA	CINQUENTA E UM	1203	MAURICIO ANDRADE DE SOUZA	16524124031	30/03/2007
26/05/2006	CONJUNTO HABITACIONAL RAUL BRAGA	RUA	CINQUENTA E SETE	541	LUIZINTE DOS SANTOS SILVA	16474505843	11/04/1993
26/05/2006	CONJUNTO HABITACIONAL RAUL BRAGA	RUA	CINQUENTA E SETE	143	LAIZA SILVA LIMA	16473711628	14/04/1986
26/05/2006	CONJUNTO HABITACIONAL RAUL BRAGA	RUA	CINQUENTA E SETE	143	RIQUELME SILVA LIMA	22817034375	16/05/2012
26/05/2006	CONJUNTO HABITACIONAL RAUL BRAGA	RUA	CINQUENTA E SETE	143	LARISSA SILVA LIMA	1666014185	03/11/2005
26/05/2006	CONJUNTO HABITACIONAL RAUL BRAGA	RUA	CINQUENTA E SETE	143	JARBAS PEREIRA JUVENAL	16473545965	13/10/1999
26/05/2006	CONJUNTO HABITACIONAL RAUL BRAGA	RUA	CINQUENTA	999	MARIA JULIA DA SILVA	20699067744	01/10/1945
29/05/2002	CONJUNTO HABITACIONAL RAUL BRAGA	RUA	F	27	SONIA MARIA DOS SANTOS BENTO	16389031247	18/09/1966
15/02/2002	CONJUNTO HABITACIONAL RAUL BRAGA	RUA	CINQUENTA E UM	125	TYANE ALVES BENTO	16551681418	16/08/1998
15/02/2002	CONJUNTO HABITACIONAL RAUL BRAGA	RUA	CINQUENTA E UM	125	GILMAR ALVES BENTO	16053819558	07/03/1963
15/02/2002	CONJUNTO HABITACIONAL RAUL BRAGA	RUA	CINQUENTA E UM	125	TAIS ALVES BENTO	16551693467	26/01/1994
15/02/2002	CONJUNTO HABITACIONAL RAUL BRAGA	RUA	CINQUENTA E UM	125	TAISSON ALVES GAMA	23840898060	17/02/2018
15/02/2002	CONJUNTO HABITACIONAL RAUL BRAGA	RUA	50	125	SHALLA DA SILVA FEITOSA	166933581049	23/05/2008
10/05/2010	CONJUNTO HABITACIONAL RAUL BRAGA	RUA	50	161	DAVY DA SILVA FEITOSA	23669504873	16/03/2014
10/05/2010	CONJUNTO HABITACIONAL RAUL BRAGA	RUA	50	161	POLLANA FERREIRA DA SILVA	16652741335	18/05/1993
09/10/2007	CONJUNTO HABITACIONAL RAUL BRAGA	RUA	CINQUENTA	161	PEDRO PAZ LANDINI	16668736948	29/06/1959
09/10/2007	CONJUNTO HABITACIONAL RAUL BRAGA	RUA	CINQUENTA	161	DAIVA RODRIGUES DOS SANTOS	21221743726	03/05/1960
09/10/2007	CONJUNTO HABITACIONAL RAUL BRAGA	RUA	CINQUENTA	161	JOACI DOS SANTOS LANDINI	16319281112	27/12/1995
07/10/2014	CONJUNTO HABITACIONAL RAUL BRAGA	RUA	CINQUENTA	22	JOSEILTE DOS SANTOS LANDINI	16319273969	12/08/1997
07/10/2014	CONJUNTO HABITACIONAL RAUL BRAGA	RUA	TRASSVEA DE RUA 54	22	MARCELA COSTA ALVES	16480812930	02/11/1998
07/10/2014	CONJUNTO HABITACIONAL RAUL BRAGA	RUA	TRASSVEA DE RUA 54	22	PEDRO HERNIQUE DA COSTA SOUZA	23689711475	17/06/2014
07/10/2014	CONJUNTO HABITACIONAL RAUL BRAGA	RUA	TRASSVEA DE RUA 54	22	EMILLY SOPHIA COSTA SOUZA	23770224589	22/11/2016
03/06/2006	CONJUNTO HABITACIONAL RAUL BRAGA	RUA	CINQUENTA E DOIS	312	LOURIVALDO SANTOS DE SOUZA	13111127051	10/06/1994
					MARCELA PEREIRA DA SILVA	16475151913	26/02/1973

14/05/2004	CONJUNTO HABITACIONAL RAUL BRAGA	RUA	RUA 61	46	GILVANETE RODRIGUES DOS SANTOS	12253325905	03/10/1986
10/07/2013	CONJUNTO HABITACIONAL RAUL BRAGA	RUA	58	7	EDIVANDE MARIANO DA SILVA	21204107965	24/11/1986
10/07/2013	CONJUNTO HABITACIONAL RAUL BRAGA	RUA	58	7	HELEEN VASIMIN DA SILVA NEMES	23693640536	18/09/2014
10/07/2013	CONJUNTO HABITACIONAL RAUL BRAGA	RUA	58	7	SAMILE DA SILVA SOUSA	16650817199	18/12/2003
10/07/2013	CONJUNTO HABITACIONAL RAUL BRAGA	RUA	ONZE	43	ALVSSON GABRIEL SILVA VIEIRA	21238832115	23/03/2007
02/05/2017	CONJUNTO HABITACIONAL RAUL BRAGA	RUA	ONZE	43	MARIA LUIZA SOUZ ACANDIDO	23777692057	12/02/2017
02/05/2017	CONJUNTO HABITACIONAL RAUL BRAGA	RUA	ONZE	43	WINE TEODORO DOS SANTOS SOUZA	23777708565	17/01/1997
12/09/2016	CONJUNTO HABITACIONAL RAUL BRAGA	RUA	CINQUENTA E UM	675	JUAREZ GOMES DA SILVA NETO	13575669898	16/07/1985
21/12/2001	CONJUNTO HABITACIONAL RAUL BRAGA	RUA	SESENTA	113	ERONILDO PEREIRA NONATO	16041587479	18/04/1960
15/04/2002	CONJUNTO HABITACIONAL RAUL BRAGA	RUA	CINQUENTA E OITO	47	FERNANDO DA GUERRA ARAUJO	16189621199	15/04/2003
15/04/2002	CONJUNTO HABITACIONAL RAUL BRAGA	RUA	CINQUENTA E OITO	47	LUCIANO DA GUERRA ARAUJO	16472207055	27/11/1998
15/04/2002	CONJUNTO HABITACIONAL RAUL BRAGA	RUA	CINQUENTA E OITO	47	FRANCISCO RODRIGUES ARAUJO FILHO	16071010706	18/07/2016
08/08/2017	CONJUNTO HABITACIONAL RAUL BRAGA	RUA	61	455	BRIEL CUNHA FERREIRA RODRIGUES DOS SAN	23788357807	03/03/1999
08/08/2017	CONJUNTO HABITACIONAL RAUL BRAGA	RUA	61	455	TATIANA CUNHA FERREIRA	16595475902	05/02/1982
20/01/2012	CONJUNTO HABITACIONAL RAUL BRAGA	RUA	SESENTA	128	ANTONIA NETA XAVIER DE OLIVEIRA	19026146577	12/09/1980
20/01/2012	CONJUNTO HABITACIONAL RAUL BRAGA	RUA	SESENTA	128	MARCIO RODRIGUES DOS SANTOS	13112084275	04/04/1992
16/08/2016	CONJUNTO HABITACIONAL RAUL BRAGA	RUA	SESENTA	20	SIRLIAN PEREIRA DOS SANTOS	20195692130	03/12/2015
16/08/2016	CONJUNTO HABITACIONAL RAUL BRAGA	RUA	CINQUENTA E UM	182	VITORIA HELENA DE LIMA ALVES	23733686878	07/07/2005
16/08/2016	CONJUNTO HABITACIONAL RAUL BRAGA	RUA	CINQUENTA E UM	182	JUSIE LIMA GOMES	16315594434	03/07/2018
16/08/2016	CONJUNTO HABITACIONAL RAUL BRAGA	RUA	CINQUENTA E UM	182	MATHEUS LIMA ALVES	23834499885	27/11/1981
16/08/2016	CONJUNTO HABITACIONAL RAUL BRAGA	RUA	CINQUENTA E UM	182	ROBERVALDO ALVES RODRIGUES	13179281986	15/10/1983
16/08/2016	CONJUNTO HABITACIONAL RAUL BRAGA	RUA	CINQUENTA E UM	182	SANDRA GUABIRABA DE LIMA	15136098035	13/12/2006
16/08/2016	CONJUNTO HABITACIONAL RAUL BRAGA	RUA	CINQUENTA E UM	182	LUCIANO DE LIMA GOMES	16490085683	25/03/2017
11/07/2019	CONJUNTO HABITACIONAL RAUL BRAGA	RUA	CINQUENTA E UM	182	YASMIN ALEXANDRINA LIMA ALVES	23785303102	07/02/1992
15/03/2019	CONJUNTO HABITACIONAL RAUL BRAGA	TRAVESSA	QUARENTA E NOVE	73	LUAN CARLOS DO NASCIMENTO	14878394842	12/02/1991
26/01/2018	CONJUNTO HABITACIONAL RAUL BRAGA	RUA	QUARENTA E NOVE	113	LUCIANO FERREIRA DA PAIXAO	23657699585	11/02/2007
26/01/2018	CONJUNTO HABITACIONAL RAUL BRAGA	RUA	60	113	JONATAS EDUARDO DIAMANTINA DA PAIXAO	16314951403	13/07/1967
26/01/2018	CONJUNTO HABITACIONAL RAUL BRAGA	RUA	60	113	JOSE FRANCISCO RIBEIRO DOS SANTOS	23872256927	12/06/1996
21/09/2006	CONJUNTO HABITACIONAL RAUL BRAGA	RUA	CINQUENTA	245	JULIANA MARIA CONCEICAO	12768087071	05/11/2016
21/09/2006	CONJUNTO HABITACIONAL RAUL BRAGA	RUA	CINQUENTA	245	MARCOS VINICIUS RIBEIRO DOS SANTOS	23810129506	29/03/1989
21/09/2006	CONJUNTO HABITACIONAL RAUL BRAGA	RUA	CINQUENTA	245	ANDREA BATISTA DA GAMA	21208843046	10/06/2009
21/09/2006	CONJUNTO HABITACIONAL RAUL BRAGA	RUA	CINQUENTA	245	JULIANA BATISTA ALVES	220066757	22/09/2012
21/09/2006	CONJUNTO HABITACIONAL RAUL BRAGA	RUA	CINQUENTA	245	JOANA BATISTA ALVES	22021582921	08/10/1983
21/09/2006	CONJUNTO HABITACIONAL RAUL BRAGA	RUA	CINQUENTA	245	REGINALDO DO NASCIMENTO ALVES	23705653879	21/02/2015
21/09/2006	CONJUNTO HABITACIONAL RAUL BRAGA	RUA	CINQUENTA	245	PAULO VITOR BATISTA ALVES	23660703852	02/12/2016
21/09/2006	CONJUNTO HABITACIONAL RAUL BRAGA	RUA	CINQUENTA	245	ANA JULIA BATISTA ALVES	23767975455	27/01/2007
21/09/2006	CONJUNTO HABITACIONAL RAUL BRAGA	RUA	CINQUENTA	245	SABRINA BATISTA ALVES	16655788820	29/11/2005
21/09/2006	CONJUNTO HABITACIONAL RAUL BRAGA	RUA	CINQUENTA	245	BRUNA BATISTA ALVES	23866681778	17/03/2019
21/09/2006	CONJUNTO HABITACIONAL RAUL BRAGA	RUA	CINQUENTA	245	GUILHERME BATISTA ALVES	22012398145	29/08/2010
04/12/2017	CONJUNTO HABITACIONAL RAUL BRAGA	RUA	CINQUENTA E DOIS	104	ROSANGELA NONATO DE JESUS	23803960076	16/03/1987
11/03/2014	CONJUNTO HABITACIONAL RAUL BRAGA	RUA	CINQUENTA E DOIS	250	LUIS GUSTAVO RODRIGUES SANTOS	23772472128	29/05/2015
11/03/2014	CONJUNTO HABITACIONAL RAUL BRAGA	RUA	CINQUENTA E DOIS	250	MARIA CECILIA RODRIGUES SANTOS	23664375315	19/05/2011
11/03/2014	CONJUNTO HABITACIONAL RAUL BRAGA	RUA	CINQUENTA E DOIS	250	BRUNESSA RODRIGUES SANTOS	23664375323	02/10/2012
11/03/2014	CONJUNTO HABITACIONAL RAUL BRAGA	RUA	CINQUENTA E DOIS	250	BRAYANA RODRIGUES SANTOS	23843708904	02/07/2018
11/03/2014	CONJUNTO HABITACIONAL RAUL BRAGA	RUA	CINQUENTA E DOIS	250	CEIMA RODRIGUES SANTIAGO	16549398186	30/06/1993
21/02/2019	CONJUNTO HABITACIONAL RAUL BRAGA	RUA	54	117	NICOLAS ALVES DE SOUZA	23855698682	29/11/2018
21/02/2019	CONJUNTO HABITACIONAL RAUL BRAGA	RUA	54	117	ANGELICA DA SILVA ALVES	20074406269	20/06/2000
21/02/2019	CONJUNTO HABITACIONAL RAUL BRAGA	RUA	54	117	REGINALDO ARAUJO DE SOUZA	16586326454	18/08/1979
21/02/2019	CONJUNTO HABITACIONAL RAUL BRAGA	RUA	54	62	FABIANA PEREIRA LETTE	12959100052	19/11/1980
19/11/2010	CONJUNTO HABITACIONAL RAUL BRAGA	RUA	CINQUENTA E OITO	62	MARIA FERNANDA PEREIRA DA SILVA	23718767054	19/04/2013
19/11/2010	CONJUNTO HABITACIONAL RAUL BRAGA	RUA	CINQUENTA E OITO	62	JONATHA LETTE DA SILVA	16302711399	12/08/2004

19/11/2010	CONJUNTO HABITACIONAL RAUL BRAGA	RUA	CINQUENTA E OITO	62	FUTU PEREIRA DA SILVA	23718880998	13/07/2015
19/11/2010	CONJUNTO HABITACIONAL RAUL BRAGA	RUA	CINQUENTA E OITO	62	GABRIEL LETE DA SILVA	22001015363	25/09/2007
19/11/2010	CONJUNTO HABITACIONAL RAUL BRAGA	RUA	CINQUENTA E OITO	62	ELEN VITORIA PEREIRA DOS SANTOS	21252350262	24/09/2010
10/01/2008	CONJUNTO HABITACIONAL RAUL BRAGA	RUA	CINQUENTA E TRES	164	MISA OLIVEIRA BORGES	22813731047	24/12/2011
10/01/2008	CONJUNTO HABITACIONAL RAUL BRAGA	RUA	CINQUENTA E TRES	164	WANNY OLIVEIRA BORGES	23837688875	30/08/2018
10/01/2008	CONJUNTO HABITACIONAL RAUL BRAGA	RUA	CINQUENTA E TRES	164	AMANDA OLIVEIRA BORGES	212388832859	06/04/2008
10/01/2008	CONJUNTO HABITACIONAL RAUL BRAGA	RUA	CINQUENTA E TRES	164	MARIVANIA OLIVEIRA GUERRA	16367401912	24/05/1988
15/03/2018	CONJUNTO HABITACIONAL RAUL BRAGA	RUA	54	240	NILTON MIGUEL GUERRA DA COSTA	23831533594	04/05/2018
15/03/2018	CONJUNTO HABITACIONAL RAUL BRAGA	RUA	54	240	WESLEY COSTA SANTOS	16568619184	20/12/1998
13/05/2006	CONJUNTO HABITACIONAL RAUL BRAGA	RUA	QUARENTA E OITO	542	THEO RIO BRANCO NONATO	23810381604	01/01/2018
13/05/2006	CONJUNTO HABITACIONAL RAUL BRAGA	RUA	QUARENTA E OITO	542	THEO RIO BRANCO NONATO	16886924074	01/04/2007
13/05/2006	CONJUNTO HABITACIONAL RAUL BRAGA	RUA	QUARENTA E OITO	542	SHEILA RODRIGUES RIO BRANCO OLIVEIRA	20697347413	23/06/1983
13/05/2006	CONJUNTO HABITACIONAL RAUL BRAGA	RUA	QUARENTA E OITO	542	SHAYANNY RIO BRANCO OLIVEIRA	16629805667	25/04/2003
13/05/2006	CONJUNTO HABITACIONAL RAUL BRAGA	RUA	QUARENTA E OITO	542	ERIELSON PEREIRA DOS SANTOS	16051227874	30/06/1995
27/05/2019	CONJUNTO HABITACIONAL RAUL BRAGA	RUA	50	24	NATALIA NONATO DA SILVA	20697306490	05/12/2000
06/04/2017	CONJUNTO HABITACIONAL RAUL BRAGA	RUA	50	24	ROSELI LIMA DA SILVA	16612319519	12/02/1999
18/04/2016	CONJUNTO HABITACIONAL RAUL BRAGA	RUA	48	630	RITA MARIA DA SILVA	16549320349	24/11/1945
18/04/2016	CONJUNTO HABITACIONAL RAUL BRAGA	RUA	58	49	NATANAEL CAVALCANTE DA SILVA	16668732209	25/12/2002
18/04/2016	CONJUNTO HABITACIONAL RAUL BRAGA	RUA	CINQUENTA E TRES	334	KAIQUE CAVALCANTE LIMA	16319283336	27/11/2006
18/04/2016	CONJUNTO HABITACIONAL RAUL BRAGA	RUA	CINQUENTA E TRES	334	VANIA DOS SANTOS CAVALCANTE	16549493227	23/11/1987
18/04/2016	CONJUNTO HABITACIONAL RAUL BRAGA	RUA	CINQUENTA E TRES	334	CARLA NATIELE CAVALCANTE DE CARVALHO	23741173084	13/04/2004
18/04/2016	CONJUNTO HABITACIONAL RAUL BRAGA	RUA	CINQUENTA E TRES	334	MARIA ISABELA LETE DOS SANTOS	16509179637	02/04/2008
18/04/2016	CONJUNTO HABITACIONAL RAUL BRAGA	RUA	CINQUENTA E TRES	334	MARIA CLARA LETE DOS SANTOS	22822464773	09/09/2012
31/05/2006	CONJUNTO HABITACIONAL RAUL BRAGA NOVC	RUA	CINQUENTA E UM	1233	MARIA RODRIGUES LETE	16474333430	29/10/1979
31/05/2006	CONJUNTO HABITACIONAL RAUL BRAGA NOVC	RUA	CINQUENTA E UM	1233	WENDER LETE DOS SANTOS	16649759768	03/12/2004
05/12/2009	CONJUNTO HABITACIONAL RAUL TEIXEIRA BRAG	RUA	CINQUENTA E UM	38	CHRISTIAN SANTANA DOS SANTOS	16514068473	19/06/2003
05/12/2009	CONJUNTO HABITACIONAL RAUL TEIXEIRA BRAG	RUA	CINQUENTA E UM	38	GELMA NONATO SANTANA	16051358383	05/01/1985
05/12/2009	CONJUNTO HABITACIONAL RAUL TEIXEIRA BRAG	RUA	CINQUENTA E UM	38	DIOGO SANTANA DE JESUS	21242847660	14/07/2001
05/12/2009	CONJUNTO HABITACIONAL RAUL TEIXEIRA BRAG	RUA	CINQUENTA E UM	38	GISELE NONATO SANTANA	16051384244	12/08/2001
05/12/2009	CONJUNTO HABITACIONAL RAUL TEIXEIRA BRAG	RUA	CINQUENTA E UM	38	STEFANY SOUZA LUPE	22023655557	25/04/1978
29/01/2013	CONJUNTO HABITACIONAL RAUL TEIXEIRA BRAG	RUA	CINQUENTA E DOIS	24	SILVANEIA DOS SANTOS DE SOUZA	16051829890	10/06/1956
29/01/2013	CONJUNTO HABITACIONAL RAUL TEIXEIRA BRAG	RUA	CINQUENTA E DOIS	24	CLAUDENIRA VIEIRA DOS SANTOS	13021294072	06/01/1988
23/09/2008	CONJUNTO HABITACIONAL RAUL TEIXEIRA BRAG	RUA	16	46	MARIA DOS REIS FERREIRA DA GUERRA	23694059217	21/07/2018
17/11/2014	CONJUNTO HABITACIONAL RAUL TEIXEIRA BRAG	RUA	SESSENTA E UM	400	KALLA VITORIA FERREIRA SANTOS	23840477200	04/02/2006
17/11/2014	CONJUNTO HABITACIONAL RAUL TEIXEIRA BRAG	RUA	SESSENTA E UM	400	RLOS HENRIQUE DOS REIS FERREIRA DA GUER	23694002967	07/03/2011
17/11/2014	CONJUNTO HABITACIONAL RAUL TEIXEIRA BRAG	RUA	SESSENTA E UM	400	JASMIN GABRIELE FERREIRA RODRIGUES	23694102384	01/12/2013
17/11/2014	CONJUNTO HABITACIONAL RAUL TEIXEIRA BRAG	RUA	SESSENTA E UM	400	MARCELO EVANGELISTA DE SOUZA JUNIOR	23694023603	19/02/2012
03/06/2006	CONJUNTO HABITACIONAL RAUL TEIXEIRA BRAG	RUA	CINQUENTA E NOVE	90	ALICE MARQUES NOBRE	23770698351	19/06/2007
03/06/2006	CONJUNTO HABITACIONAL RAUL TEIXEIRA BRAG	RUA	CINQUENTA E NOVE	90	ANDREI MARQUES NOBRE	23770700860	07/06/1983
15/07/2019	CONJUNTO HABITACIONAL RAUL TEIXEIRA BRAG	RUA	CINQUENTA E NOVE	90	ADAO FERREIRA NOBRE	20699329560	05/01/2009
15/07/2019	CONJUNTO HABITACIONAL RAUL TEIXEIRA BRAG	RUA	CINQUENTA E NOVE	90	RIAN ANTHONY CARLOS DA PAZ	16681375791	19/01/1986
22/08/2016	CONJUNTO HABITACIONAL RAUL TEIXEIRA BRAG	RUA	ONZE	52	JULIANA REIS DA PAZ	12977690079	14/09/1995
10/03/2016	CONJUNTO HABITACIONAL RAUL TEIXEIRA BRAG	RUA	ONZE	50	MARIA NETA MARIANO DA SILVA	16395741927	12/11/2015
04/02/2002	CONJUNTO HABITACIONAL RAUL TEIXEIRA BRAG	RUA	ONZE	50	HELEN MARIANO DE SOUZA	23754453447	15/08/1942
04/02/2002	CONJUNTO HABITACIONAL RAUL TEIXEIRA BRAG	RUA	CINQUENTA E SEIS	308	ALEXANDRINA DA GAMA PASSOS	12140133872	04/04/1992
04/02/2002	CONJUNTO HABITACIONAL RAUL TEIXEIRA BRAG	RUA	CINQUENTA E SEIS	308	DEFLAN FERREIRA VIEIRA	16024601663	20/07/1994
04/02/2002	CONJUNTO HABITACIONAL RAUL TEIXEIRA BRAG	RUA	CINQUENTA E SEIS	308	VALDINA FERREIRA VIEIRA	16051867628	16/07/2010
04/02/2002	CONJUNTO HABITACIONAL RAUL TEIXEIRA BRAG	RUA	CINQUENTA E SEIS	308	KEMILY FERREIRA DE BRITO	22822999995	30/03/1962
04/02/2002	CONJUNTO HABITACIONAL RAUL TEIXEIRA BRAG	RUA	CINQUENTA E SEIS	308	LUZINETE PAULINA FERREIRA	16373977782	27/06/2012
04/02/2002	CONJUNTO HABITACIONAL RAUL TEIXEIRA BRAG	RUA	CINQUENTA E SEIS	308	EMERSON FERREIRA DE BRITO	21273639571	10/03/1963
10/06/2013	CONJUNTO HABITACIONAL RAUL TEIXEIRA BRAG	RUA	CINQUENTA E UM	1006	MANOEL MESSIAS VIEIRA	12504714817	11/04/2016
					LARISSA BEATRIZ BORGES DA TRINDADE	23759782643	

10/06/2013	ONJUNTO HABITACIONAL RAUL TEIXEIRA BRAG	RUA	CINQUENTA E UM	1006	SIDINEI DA TRINDADE LENTE	16549402744	15/08/1993
28/12/2011	ONJUNTO HABITACIONAL RAUL TEIXEIRA BRAG	RUA	SESSENTA	109	EVELLY FRANCELINA NONATO	23733300056	01/04/2014
28/12/2011	ONJUNTO HABITACIONAL RAUL TEIXEIRA BRAG	RUA	SESSENTA	109	DIEGO NONATO DA COSTA	21239948265	08/10/2006
28/12/2011	ONJUNTO HABITACIONAL RAUL TEIXEIRA BRAG	RUA	SESSENTA	109	ERENILDA FRANCELINA NONATO	20697363974	05/04/1991
28/12/2011	ONJUNTO HABITACIONAL RAUL TEIXEIRA BRAG	RUA	SESSENTA	109	MARIA IZABEL NONATO DA CRUZ	22819428214	01/11/2011
28/12/2011	ONJUNTO HABITACIONAL RAUL TEIXEIRA BRAG	RUA	SESSENTA	109	EVENTON NONATO DA SILVA	21261247266	14/12/2009
05/02/2002	ONJUNTO HABITACIONAL RAUL TEIXEIRA BRAG	RUA	49	13	VALOURIA DE PAULA SANTOS	16052094460	25/10/1995
05/02/2002	ONJUNTO HABITACIONAL RAUL TEIXEIRA BRAG	RUA	49	13	GRAZIELLY DE PAULA SANTOS	23730033510	05/09/2015
27/12/2001	ONJUNTO HABITACIONAL RAUL TEIXEIRA BRAG	RUA	CINQUENTA E DOIS	5	NEURACI SANTOS DE SOUZA	16042282299	13/06/1979
27/12/2001	ONJUNTO HABITACIONAL RAUL TEIXEIRA BRAG	RUA	CINQUENTA E DOIS	5	JOAO VICTOR DE SOUZA EVANGELISTA	16317505676	22/02/2006
20/03/2002	ONJUNTO HABITACIONAL RAUL TEIXEIRA BRAG	RUA	CINQUENTA E CINCO	215	ELENEI ALVES FIGUEIROA	16064133946	03/06/1975
20/03/2002	ONJUNTO HABITACIONAL RAUL TEIXEIRA BRAG	RUA	CINQUENTA E CINCO	215	ITALO ALVES FIGUEIROA LIMA	16302559066	09/06/2002
26/09/2007	ONJUNTO HABITACIONAL RAUL TEIXEIRA BRAG	RUA	CINQUENTA SEIS	253	JAMES DOS SANTOS PIRES	16318859609	12/01/2003
26/09/2007	ONJUNTO HABITACIONAL RAUL TEIXEIRA BRAG	RUA	CINQUENTA SEIS	253	ROZENITA ALVES DOS SANTOS	16668346511	06/08/1977
04/02/2013	ONJUNTO HABITACIONAL RAUL TEIXEIRA BRAG	RUA	CINQUENTA E OITO	42	GUSTAVO DA SILVA LIMA	23772152801	12/02/2017
04/02/2013	ONJUNTO HABITACIONAL RAUL TEIXEIRA BRAG	RUA	CINQUENTA E OITO	42	ALAN DA SILVA GOMES	21238301470	23/01/2009
04/02/2013	ONJUNTO HABITACIONAL RAUL TEIXEIRA BRAG	RUA	CINQUENTA E OITO	42	MARIA LUISA DA SILVA LIMA	22821796195	11/06/2012
04/02/2013	ONJUNTO HABITACIONAL RAUL TEIXEIRA BRAG	RUA	CINQUENTA E OITO	42	JOANA DARCI NICOLAU DA SILVA	16051460765	20/02/1985
04/02/2013	ONJUNTO HABITACIONAL RAUL TEIXEIRA BRAG	RUA	CINQUENTA E OITO	42	LUCIANA SILVA LETTE	16485830139	29/11/2006
04/02/2013	ONJUNTO HABITACIONAL RAUL TEIXEIRA BRAG	RUA	CINQUENTA E OITO	42	FILPE DA SILVA SANTOS	16289380053	25/11/2003
04/02/2013	ONJUNTO HABITACIONAL RAUL TEIXEIRA BRAG	RUA	CINQUENTA E CINCO	68	THAMIRIS RODRIGUES DOS SANTOS	16675699297	23/09/2002
10/06/2010	ONJUNTO HABITACIONAL RAUL TEIXEIRA BRAG	RUA	CINQUENTA E CINCO	68	MARIA CRISTINA RODRIGUES DOS SANTOS	16393424487	24/12/1978
10/06/2010	ONJUNTO HABITACIONAL RAUL TEIXEIRA BRAG	RUA	CINQUENTA E CINCO	68	FELIPE RODRIGUES DOS SANTOS	16218990436	07/06/2000
22/08/2013	ONJUNTO HABITACIONAL RAUL TEIXEIRA BRAG	RUA	CINQUENTA E UM	1408	ARIANA MARQUES SANTOS	16028348164	15/01/1994
22/08/2013	ONJUNTO HABITACIONAL RAUL TEIXEIRA BRAG	RUA	CINQUENTA E UM	1408	ALERRANDRO MARQUES DE SOUSA	23723210763	09/01/2013
22/08/2013	ONJUNTO HABITACIONAL RAUL TEIXEIRA BRAG	RUA	CINQUENTA E UM	1408	ALISSON MARQUES DE SOUZA	23723210763	08/07/2015
22/08/2013	ONJUNTO HABITACIONAL RAUL TEIXEIRA BRAG	RUA	CINQUENTA E UM	1408	ISAAC MARQUES RIEIRO	23888035488	13/07/2019
14/04/2009	ONJUNTO HABITACIONAL RAUL TEIXEIRA BRAG	RUA	CINQUENTA E CINCO	349	JEAN CARLOS SANTOS DA SILVA	16315975756	08/01/2003
14/04/2009	ONJUNTO HABITACIONAL RAUL TEIXEIRA BRAG	RUA	CINQUENTA E CINCO	349	CLAUDIA FERREIRA DOS SANTOS	16199724330	15/08/1987
14/04/2009	ONJUNTO HABITACIONAL RAUL TEIXEIRA BRAG	RUA	CINQUENTA E CINCO	349	CLAUDIA FERREIRA DOS SANTOS	21239492679	19/07/2009
14/04/2009	ONJUNTO HABITACIONAL RAUL TEIXEIRA BRAG	RUA	CINQUENTA E CINCO	349	DHEIN EMILIE FERREIRA DOS SANTOS	16641998954	27/12/2000
17/06/2006	ONJUNTO HABITACIONAL RAUL TEIXEIRA BRAG	RUA	CINQUENTA E SEIS	342	WESLEY DA SILVA MASCARENHAS	16641877621	18/12/2002
17/06/2006	ONJUNTO HABITACIONAL RAUL TEIXEIRA BRAG	RUA	CINQUENTA E SEIS	342	NAIANE DA SILVA MASCARENHAS	206697351380	18/01/2000
17/06/2006	ONJUNTO HABITACIONAL RAUL TEIXEIRA BRAG	RUA	CINQUENTA E SEIS	342	FRANCISCO RODRIGUES MASCARENHAS	206697351364	22/04/1982
17/06/2006	ONJUNTO HABITACIONAL RAUL TEIXEIRA BRAG	RUA	CINQUENTA E SEIS	342	KEIURY DA SILVA MASCARENHAS	16474897911	17/02/2006
17/06/2006	ONJUNTO HABITACIONAL RAUL TEIXEIRA BRAG	RUA	CINQUENTA E SEIS	342	ELIOMARIA JOSE DA SILVA	206697351372	20/11/1983
17/06/2006	ONJUNTO HABITACIONAL RAUL TEIXEIRA BRAG	RUA	CINQUENTA E SEIS	342	MARIA CRISTINA XAVIER DE OLIVEIRA	206697346077	03/05/1985
31/05/2006	ONJUNTO HABITACIONAL RAUL TEIXEIRA BRAG	RUA	SESSENTA	118	GABRIEL OLIVEIRA CRUZ	22017480141	15/05/2011
31/05/2006	ONJUNTO HABITACIONAL RAUL TEIXEIRA BRAG	RUA	SESSENTA	118	SIRELE OLIVEIRA CRUZ	16649596567	17/06/2005
14/09/2006	ONJUNTO HABITACIONAL RAUL TEIXEIRA BRAG	RUA	CINQUENTA E DOIS	84	EDNEY DA SILVA SOUZA	16051196618	02/09/1976
14/09/2006	ONJUNTO HABITACIONAL RAUL TEIXEIRA BRAG	RUA	CINQUENTA E DOIS	84	MARILUIZ PIRES E SILVA	16480133928	11/05/1969
01/06/2007	ONJUNTO HABITACIONAL RAUL TEIXEIRA BRAG	RUA	CINQUENTA E SETE	188	MARINEZ RIBEIRO LINO	16489626994	05/12/1970
01/06/2007	ONJUNTO HABITACIONAL RAUL TEIXEIRA BRAG	RUA	CINQUENTA E SETE	188	POTIRA LINO SANTOS	16664626927	12/11/2006
01/06/2007	ONJUNTO HABITACIONAL RAUL TEIXEIRA BRAG	RUA	CINQUENTA E SETE	188	NIZENE LINO SANTOS	1664620171	09/07/2004
21/05/2006	ONJUNTO HABITACIONAL RAUL TEIXEIRA BRAG	RUA	CINQUENTA E DOIS	82	ROSANGELA MASCIMENTO COSTA	16648293358	16/12/1999
21/05/2006	ONJUNTO HABITACIONAL RAUL TEIXEIRA BRAG	RUA	CINQUENTA E DOIS	82	ROSAMARIA MASCIMENTO COSTA	16691165161	07/04/2009
21/05/2006	ONJUNTO HABITACIONAL RAUL TEIXEIRA BRAG	RUA	CINQUENTA E DOIS	82	ROSLANDIA CARLOS DO MASCIMENTO	12871387054	07/03/1976
21/05/2006	ONJUNTO HABITACIONAL RAUL TEIXEIRA BRAG	RUA	CINQUENTA E DOIS	82	LOMANTO DA SILVA COSTA	16472954586	27/07/1972
21/05/2006	ONJUNTO HABITACIONAL RAUL TEIXEIRA BRAG	RUA	CINQUENTA E DOIS	82	RHIANNA COSTA SANTOS	23726701563	30/08/2015
20/03/2002	ONJUNTO HABITACIONAL RAUL TEIXEIRA BRAG	RUA	CINQUENTA E CINCO	38	BELAMI DA ROCHA PIRES	16064117333	01/02/1950
31/05/2006	ONJUNTO HABITACIONAL RAUL TEIXEIRA BRAG	RUA	CINQUENTA E DOIS	402	DIEGO FRANCELINO DOS SANTOS	21202821814	08/03/2000
31/05/2006	ONJUNTO HABITACIONAL RAUL TEIXEIRA BRAG	RUA	CINQUENTA E DOIS	402	VANIA SOUZA FRANCELINO	16649728463	06/02/1977

05/07/2013	ONJUNTO HABITACIONAL RAUL TEIXEIRA BRAG	RUA	CINQUENTA	272	OSMALLTON VIEIRA DA SILVA	12705998065	02/03/1977
05/07/2013	ONJUNTO HABITACIONAL RAUL TEIXEIRA BRAG	RUA	CINQUENTA	272	BEATRIZ RODRIGUES DE MENEZES	23784975743	10/06/2017
04/02/2002	ONJUNTO HABITACIONAL RAUL TEIXEIRA BRAG	RUA	CINQUENTA E SETE	403	JOAO FIGUEIRO DA SILVA FILHO	16082720963	12/08/1977
04/02/2002	ONJUNTO HABITACIONAL RAUL TEIXEIRA BRAG	RUA	CINQUENTA E SETE	403	VINICIUS DOS SANTOS	16051881086	28/02/1995
04/02/2002	ONJUNTO HABITACIONAL RAUL TEIXEIRA BRAG	RUA	CINQUENTA E SETE	403	VITOR DOS SANTOS	16051883097	06/07/1997
04/02/2002	ONJUNTO HABITACIONAL RAUL TEIXEIRA BRAG	RUA	CINQUENTA E SETE	403	VILMA DOS SANTOS	16051884662	02/12/1977
13/03/2003	ONJUNTO HABITACIONAL RAUL TEIXEIRA BRAG	RUA	CINQUENTA E TRES	77	JADSON PEREIRA SANTANA	23771175972	07/11/2012
13/03/2003	ONJUNTO HABITACIONAL RAUL TEIXEIRA BRAG	RUA	CINQUENTA E TRES	77	NEURACI FRANCELINA DOS SANTOS	16549218501	04/06/1970
13/03/2003	ONJUNTO HABITACIONAL RAUL TEIXEIRA BRAG	RUA	CINQUENTA E TRES	77	ERIVALDO PEREIRA DOS SANTOS	21258976360	15/07/1965
13/03/2003	ONJUNTO HABITACIONAL RAUL TEIXEIRA BRAG	RUA	CINQUENTA E TRES	77	ERIVALDO PEREIRA DOS SANTOS	21234092044	08/02/2009
13/03/2003	ONJUNTO HABITACIONAL RAUL TEIXEIRA BRAG	RUA	CINQUENTA E TRES	77	ARADNY PEREIRA SANTANA	21220187064	15/12/2001
28/12/2001	ONJUNTO HABITACIONAL RAUL TEIXEIRA BRAG	RUA	CINQUENTA E DOIS	32	EDILSON CARLOS DO NASCIMENTO	16042511735	18/06/1982
28/12/2001	ONJUNTO HABITACIONAL RAUL TEIXEIRA BRAG	RUA	CINQUENTA E DOIS	32	EDILSON CARLOS DO NASCIMENTO JUNIOR	23779298313	27/10/2016
28/12/2001	ONJUNTO HABITACIONAL RAUL TEIXEIRA BRAG	RUA	CINQUENTA E DOIS	32	ESTEFANY NONATO DO NASCIMENTO	23720923157	14/09/2014
28/12/2001	ONJUNTO HABITACIONAL RAUL TEIXEIRA BRAG	RUA	CINQUENTA E DOIS	32	LUCIANO CARLOS LETE DO NASCIMENTO	16498597802	20/01/2007
28/12/2001	ONJUNTO HABITACIONAL RAUL TEIXEIRA BRAG	RUA	CINQUENTA E DOIS	32	MARIO NONATO DO NASCIMENTO	23859080640	10/11/2018
28/12/2001	ONJUNTO HABITACIONAL RAUL TEIXEIRA BRAG	RUA	CINQUENTA E DOIS	32	EMILINDO NONATO DO NASCIMENTO	21220159540	07/08/2003
28/12/2001	ONJUNTO HABITACIONAL RAUL TEIXEIRA BRAG	RUA	CINQUENTA E DOIS	32	LUCIANA LETE NONATO	16042655222	07/09/1986
28/12/2001	ONJUNTO HABITACIONAL RAUL TEIXEIRA BRAG	RUA	CINQUENTA E DOIS	32	GILVANIA SOUZA FELIX	16300388175	28/05/1984
01/06/2006	ONJUNTO HABITACIONAL RAUL TEIXEIRA BRAG	RUA	RUA 60	32	NILMARA PEREIRA DE SOUZA	16649860302	15/08/2004
01/06/2006	ONJUNTO HABITACIONAL RAUL TEIXEIRA BRAG	RUA	RUA 60	32	CATEIE SOUZA DA SILVA	16524721323	11/09/2010
01/06/2006	ONJUNTO HABITACIONAL RAUL TEIXEIRA BRAG	RUA	RUA 60	32	ANTONIA PAES LANDINI	16024468904	13/09/1970
13/03/2003	ONJUNTO HABITACIONAL RAUL TEIXEIRA BRAG	RUA	CINQUENTA E UM	963	JEANE DE OLIVEIRA RODRIGUES	20195697264	21/11/1987
13/03/2003	ONJUNTO HABITACIONAL RAUL TEIXEIRA BRAG	RUA	CINQUENTA E SEIS	363	JEFFERSON RODRIGUES DOS SANTOS	16333581713	13/12/2002
13/03/2003	ONJUNTO HABITACIONAL RAUL TEIXEIRA BRAG	RUA	CINQUENTA E SEIS	363	GEOVANE RODRIGUES DOS SANTOS	16333585557	02/11/2008
18/05/2009	ONJUNTO HABITACIONAL RAUL TEIXEIRA BRAG	RUA	CINQUENTA E DOIS	1286	REGINALDO EVANGELISTA DOS SANTOS FILHO	23612347914	28/06/1999
18/05/2009	ONJUNTO HABITACIONAL RAUL TEIXEIRA BRAG	RUA	CINQUENTA E DOIS	1286	ANA CLAUDIA CORDEIRO DOS SANTOS	20195706468	17/12/1997
17/01/2007	ONJUNTO HABITACIONAL RAUL TEIXEIRA BRAG	RUA	CINQUENTA E DOIS	1106	MARIA EVANGELISTA SANTOS	12929953049	02/02/1956
17/01/2007	ONJUNTO HABITACIONAL RAUL TEIXEIRA BRAG	RUA	CINQUENTA E UM	141	OJETINIA FERREIRA PAES LANDINI	16052058022	10/05/1965
05/02/2002	ONJUNTO HABITACIONAL RAUL TEIXEIRA BRAG	RUA	CINQUENTA E QUATRO	141	LUCAS ROCHA DOS SANTOS	16460102598	20/06/2004
15/02/2002	ONJUNTO HABITACIONAL RAUL TEIXEIRA BRAG	RUA	CINQUENTA E QUATRO	141	ADRIANA PEREIRA DA ROCHA	16053563847	21/03/1986
15/02/2002	ONJUNTO HABITACIONAL RAUL TEIXEIRA BRAG	RUA	CINQUENTA E QUATRO	141	ROSA MARIA ROCHA SANTOS	16635588753	25/08/2002
15/02/2002	ONJUNTO HABITACIONAL RAUL TEIXEIRA BRAG	RUA	CINQUENTA E QUATRO	141	CICERO MARIANO DA SILVA	20697364458	03/03/1976
27/07/2006	ONJUNTO HABITACIONAL RAUL TEIXEIRA BRAG	RUA	CINQUENTA E NOVE	998	JILHERME PEREIRA DOS SANTOS SILVA LACERI	22016755066	29/08/2010
13/03/2003	ONJUNTO HABITACIONAL RAUL TEIXEIRA BRAG	RUA	CINQUENTA	998	CARMITA PEREIRA DOS SANTOS	16199702884	10/07/1974
13/03/2003	ONJUNTO HABITACIONAL RAUL TEIXEIRA BRAG	RUA	CINQUENTA	998	ANNA SOPHIA PEREIRA DOS SANTOS	23848214640	09/07/2017
13/03/2003	ONJUNTO HABITACIONAL RAUL TEIXEIRA BRAG	RUA	CINQUENTA	998	ANNE BEATRIZ RODRIGUES DOS SANTOS	23642949688	09/08/2011
13/03/2003	ONJUNTO HABITACIONAL RAUL TEIXEIRA BRAG	RUA	CINQUENTA	998	PEDRO JUNIO PEREIRA DOS SANTOS	23630991226	03/05/2013
08/08/2009	ONJUNTO HABITACIONAL RAUL TEIXEIRA BRAG	RUA	SESSENTA	38	DIANIRA ALVES DE JESUS	20985360954	29/08/1953
12/09/2012	ONJUNTO HABITACIONAL RAUL TEIXEIRA BRAG	RUA	CINQUENTA	262	ARTHUR ENRICO BARRETO TODOAO	23739343097	08/05/2015
12/09/2012	ONJUNTO HABITACIONAL RAUL TEIXEIRA BRAG	RUA	CINQUENTA	262	ANTHONY MIGUEL BARRETO TODOAO	23636769819	14/03/2013
12/09/2012	ONJUNTO HABITACIONAL RAUL TEIXEIRA BRAG	RUA	CINQUENTA	262	TAIANE DE JESUS BARRETO	16648359979	27/05/1992
13/05/2006	ONJUNTO HABITACIONAL RAUL TEIXEIRA BRAG	RUA	CINQUENTA E UM	941	MARIA NILDA NUNES GOMES FRANCA	12391968789	28/10/1970
13/05/2006	ONJUNTO HABITACIONAL RAUL TEIXEIRA BRAG	RUA	CINQUENTA E UM	941	AMALURY GOMES FRANCA	21201057983	27/04/2001
13/05/2006	ONJUNTO HABITACIONAL RAUL TEIXEIRA BRAG	RUA	CINQUENTA E UM	941	MAURICIO GOMES FRANCA	16472830348	16/01/2005
13/05/2006	ONJUNTO HABITACIONAL RAUL TEIXEIRA BRAG	RUA	CINQUENTA E UM	941	EDNAURA GOMES FRANCA	21201242551	16/11/2002
13/02/2014	ONJUNTO HABITACIONAL RAUL TEIXEIRA BRAG	RUA	BNH NOVO	100	MANOEL PEREIRA SANTOS	23661663212	14/04/1968
13/03/2003	ONJUNTO HABITACIONAL RAUL TEIXEIRA BRAG	RUA	CINQUENTA E UM	1228	JOAO DOS SANTOS MARQUES	16344226928	25/06/1987
13/03/2003	ONJUNTO HABITACIONAL RAUL TEIXEIRA BRAG	RUA	CINQUENTA E UM	1228	FABIANO DOS SANTOS MARQUES	16024736909	11/03/1991
13/03/2003	ONJUNTO HABITACIONAL RAUL TEIXEIRA BRAG	RUA	CINQUENTA E UM	1228	MARIA DA SOUZA COSTA MARQUES	16374057261	15/11/1966
20/03/2002	ONJUNTO HABITACIONAL RAUL TEIXEIRA BRAG	RUA	CINQUENTA E UM	1145	JOAO FERREIRA DOS SANTOS	16064198037	06/09/1971
05/12/2008	ONJUNTO HABITACIONAL RAUL TEIXEIRA BRAG	RUA	DOS BANDERANTES	853	EUSANGELA PEREIRA DE SANTANA	20697165188	06/10/1981

01/09/2001	ONJUNTO HABITACIONAL RAUL TEIXEIRA BRAG	RUA	DEZESSES	13	ALEX OLIVEIRA ALMEIDA	212037,0622	24/08/1999
01/09/2001	ONJUNTO HABITACIONAL RAUL TEIXEIRA BRAG	RUA	DEZESSES	13	GISELENE PEREIRA DA CRUZ	16199556470	19/09/1962
13/03/2003	ONJUNTO HABITACIONAL RAUL TEIXEIRA BRAG	RUA	CINQUENTA E SEIS	245	LAIANE BARBOZA DA SILVA	16459953911	19/10/2000
13/03/2003	ONJUNTO HABITACIONAL RAUL TEIXEIRA BRAG	RUA	CINQUENTA E SEIS	245	LAYS BARBOSA DA SILVA	23638112094	07/04/2013
31/05/2006	ONJUNTO HABITACIONAL RAUL TEIXEIRA BRAG	RUA	53	416	VERA LETE DOS REIS	20697314795	04/02/1973
31/05/2006	ONJUNTO HABITACIONAL RAUL TEIXEIRA BRAG	RUA	53	416	JAIR SIMPLICIO BARRETO	16316440147	25/11/1984
31/05/2006	ONJUNTO HABITACIONAL RAUL TEIXEIRA BRAG	RUA	53	416	ALDAR LEITE DOS REIS	20697314825	17/05/1992
04/02/2002	ONJUNTO HABITACIONAL RAUL TEIXEIRA BRAG	RUA	QUARENTA E OITO	842	JESSICA ALMEIDA FERREIRA	20775160630	02/06/2000
04/02/2002	ONJUNTO HABITACIONAL RAUL TEIXEIRA BRAG	RUA	QUARENTA E OITO	842	JEAN CARLOS ALMEIDA FERREIRA	16290588606	25/09/2002
04/02/2002	ONJUNTO HABITACIONAL RAUL TEIXEIRA BRAG	RUA	QUARENTA E OITO	842	MARIA DE FATIMA BRAS DE ALMEIDA	16051590030	13/10/1970
04/02/2002	ONJUNTO HABITACIONAL RAUL TEIXEIRA BRAG	RUA	QUARENTA E OITO	842	JONATHA ALMEIDA FERREIRA	16290702409	22/07/2004
04/02/2002	ONJUNTO HABITACIONAL RAUL TEIXEIRA BRAG	RUA	QUARENTA E OITO	842	JENIFER ALMEIDA FERREIRA	16290612795	02/08/2005
04/02/2002	ONJUNTO HABITACIONAL RAUL TEIXEIRA BRAG	RUA	QUARENTA E OITO	842	EUI CRISTINA DE ALMEIDA FERREIRA	16051210769	26/04/1993
04/02/2002	ONJUNTO HABITACIONAL RAUL TEIXEIRA BRAG	RUA	QUARENTA E OITO	842	VALTER MARTINS FERREIRA	12388368997	06/08/1963
04/02/2002	ONJUNTO HABITACIONAL RAUL TEIXEIRA BRAG	RUA	QUARENTA E OITO	842	TARANE GOMES DOS SANTOS	16549438692	13/01/1992
23/02/2010	ONJUNTO HABITACIONAL RAUL TEIXEIRA BRAG	RUA	CINQUENTA E DOIS	306	YARA RHIANNA COSTA SANTOS	23607978499	02/07/1990
23/02/2010	ONJUNTO HABITACIONAL RAUL TEIXEIRA BRAG	RUA	CINQUENTA E DOIS	306	YARA RHIANNA COSTA SANTOS	23667524265	06/07/2013
23/02/2010	ONJUNTO HABITACIONAL RAUL TEIXEIRA BRAG	RUA	CINQUENTA E DOIS	306	KAENNA MARIA COSTA SANTOS	23723265320	01/06/2015
23/02/2010	ONJUNTO HABITACIONAL RAUL TEIXEIRA BRAG	RUA	CINQUENTA E DOIS	306	LEILIANE KAROLINE DOS SANTOS LIMA	16511672584	05/08/2008
23/02/2010	ONJUNTO HABITACIONAL RAUL TEIXEIRA BRAG	RUA	CINQUENTA E DOIS	306	RAHANA THAIA COSTA SANTOS	23620954824	14/05/2012
23/02/2010	ONJUNTO HABITACIONAL RAUL TEIXEIRA BRAG	RUA	CINQUENTA E DOIS	306	YORRANE THAISLA COSTA SANTOS	22007966580	05/04/2011
11/01/2002	ONJUNTO HABITACIONAL RAUL TEIXEIRA BRAG	RUA	CINQUENTA E DOIS	73	AMANDA CARLOS MARTINS DE OLIVEIRA	21255696194	28/03/2007
11/01/2002	ONJUNTO HABITACIONAL RAUL TEIXEIRA BRAG	RUA	CINQUENTA E DOIS	73	ANNA BEATRIZ NASCIMENTO DA SILVA	23768126311	26/05/2015
11/01/2002	ONJUNTO HABITACIONAL RAUL TEIXEIRA BRAG	RUA	CINQUENTA E DOIS	73	RIAN CARLOS DO NASCIMENTO	23768123126	30/04/2013
11/01/2002	ONJUNTO HABITACIONAL RAUL TEIXEIRA BRAG	RUA	CINQUENTA E DOIS	73	EDVANDO CARLOS DE OLIVEIRA	21226462500	15/05/2002
11/01/2002	ONJUNTO HABITACIONAL RAUL TEIXEIRA BRAG	RUA	CINQUENTA E DOIS	73	MARY CARLOS DO NASCIMENTO	16045161662	30/07/1977
11/01/2002	ONJUNTO HABITACIONAL RAUL TEIXEIRA BRAG	RUA	CINQUENTA E DOIS	73	LUANA CARLOS DO NASCIMENTO	22804239585	07/12/2008
13/03/2003	ONJUNTO HABITACIONAL RAUL TEIXEIRA BRAG	RUA	CINQUENTA E DOIS	52	FERNANDO VIEIRA DOS SANTOS	16286245678	08/11/1999
13/03/2003	ONJUNTO HABITACIONAL RAUL TEIXEIRA BRAG	RUA	CINQUENTA E DOIS	52	JHONATAS SOARES SANTOS	23664425619	25/06/2012
13/03/2003	ONJUNTO HABITACIONAL RAUL TEIXEIRA BRAG	RUA	CINQUENTA E DOIS	52	DEUSDETE VIEIRA DOS SANTOS	16024602988	18/06/1992
13/03/2003	ONJUNTO HABITACIONAL RAUL TEIXEIRA BRAG	RUA	CINQUENTA E DOIS	52	TAMIREZ SOARES DE CAXIAS	16045507534	14/08/1997
13/03/2003	ONJUNTO HABITACIONAL RAUL TEIXEIRA BRAG	RUA	CINQUENTA E DOIS	52	SARA NUNES DE SANTANA	20714927656	24/07/1999
16/09/2010	ONJUNTO HABITACIONAL RAUL TEIXEIRA BRAG	RUA	CINQUENTA E DOIS	416	CARLOS NUNES DE SANTANA	20714927672	16/03/1968
16/09/2010	ONJUNTO HABITACIONAL RAUL TEIXEIRA BRAG	RUA	CINQUENTA E DOIS	416	ROMAN NUNES DE SANTANA	16650282813	06/05/1996
16/09/2010	ONJUNTO HABITACIONAL RAUL TEIXEIRA BRAG	RUA	CINQUENTA E DOIS	416	KEISA NUNES DE SANTANA	16474900211	11/01/2005
16/09/2010	ONJUNTO HABITACIONAL RAUL TEIXEIRA BRAG	RUA	CINQUENTA E DOIS	416	VALMIRA NUNES SANTANA	16650438295	19/07/1965
16/09/2010	ONJUNTO HABITACIONAL RAUL TEIXEIRA BRAG	RUA	CINQUENTA E DOIS	416	TALITA NUNES SANTANA	16650381333	19/06/1994
09/10/2007	ONJUNTO HABITACIONAL RAUL TEIXEIRA BRAG	RUA	CINQUENTA E SEITE	87	CARMELITA GOMES DA SILVA	16319284529	02/10/1947
09/10/2007	ONJUNTO HABITACIONAL RAUL TEIXEIRA BRAG	RUA	CINQUENTA E SEITE	87	REINALDO LINO DA ROCHA	16668741585	25/01/1967
15/02/2002	ONJUNTO HABITACIONAL RAUL TEIXEIRA BRAG	RUA	CINQUENTA E DOIS	419	ADRIELLE OLIVEIRA BRITO	16053823962	11/04/1985
15/02/2002	ONJUNTO HABITACIONAL RAUL TEIXEIRA BRAG	RUA	CINQUENTA E DOIS	419	MIRELLA OLIVEIRA BRITO	21259174559	21/03/2011
15/02/2002	ONJUNTO HABITACIONAL RAUL TEIXEIRA BRAG	RUA	CINQUENTA E DOIS	419	ANDRE LUIS DE SOUZA BRITO	16640895766	23/04/2004
15/02/2002	ONJUNTO HABITACIONAL RAUL TEIXEIRA BRAG	RUA	CINQUENTA E DOIS	419	LARISSA MANUELA OLIVEIRA BRITO	16099876926	28/05/1979
15/02/2002	ONJUNTO HABITACIONAL RAUL TEIXEIRA BRAG	RUA	CINQUENTA E DOIS	419	MILENA OLIVEIRA DE BRITO	23858062762	28/10/2018
15/02/2002	ONJUNTO HABITACIONAL RAUL TEIXEIRA BRAG	RUA	CINQUENTA E DOIS	419	ALISSON GABRIEL OLIVEIRA BRITO	16491853137	12/06/2007
15/02/2002	ONJUNTO HABITACIONAL RAUL TEIXEIRA BRAG	RUA	CINQUENTA E DOIS	419	JOANA DARCI SANTOS DE SANTANA	21275141872	01/01/2013
11/05/2016	ONJUNTO HABITACIONAL RAUL TEIXEIRA BRAG	RUA	CINQUENTA E UM	450	JANIEL SANTOS DAMACENO	23743877208	24/11/1990
11/05/2016	ONJUNTO HABITACIONAL RAUL TEIXEIRA BRAG	RUA	CINQUENTA E UM	450	MARCELO DAMACENO DOS SANTOS	16054820118	22/05/2013
11/05/2016	ONJUNTO HABITACIONAL RAUL TEIXEIRA BRAG	RUA	CINQUENTA E UM	450	ANA BEATRIZ SANTOS DAMACENO	23784374065	05/06/1985
20/03/2002	ONJUNTO HABITACIONAL RAUL TEIXEIRA BRAG	RUA	CINQUENTA E CINCO	288	GUSTAVO SANTANA NASCIMENTO	20699071636	23/05/1994
20/03/2002	ONJUNTO HABITACIONAL RAUL TEIXEIRA BRAG	RUA	CINQUENTA E CINCO	288		23704026936	14/02/2015



20/03/2002	ONJUNTO HABITACIONAL RAUL TEIXEIRA BRAG	RUA	CINQUENTA E CINCO	288	GISELE SANTANA PIRES	16199556586	26/05/1964
26/09/2007	ONJUNTO HABITACIONAL RAUL TEIXEIRA BRAG	RUA	CINQUENTA E SEIS	347	MATHIELE MEDEIROS DOS SANTOS	16668334154	06/12/2006
26/09/2007	ONJUNTO HABITACIONAL RAUL TEIXEIRA BRAG	RUA	CINQUENTA E SEIS	347	LAURIA MEDEIROS DOS SANTOS	16493430394	11/10/1985
26/09/2007	ONJUNTO HABITACIONAL RAUL TEIXEIRA BRAG	RUA	CINQUENTA E SEIS	347	MARIA ISABEL MEDEIROS DOS SANTOS	23776091998	28/03/2017
14/07/2017	ONJUNTO HABITACIONAL RAUL TEIXEIRA BRAG	RUA	CINQUENTA E SEIS	253	DANILU SANTOS SOUZA	20195695989	21/07/1997
14/07/2017	ONJUNTO HABITACIONAL RAUL TEIXEIRA BRAG	RUA	CINQUENTA E SEIS	253	BRUNA DOS SANTOS PIRES	20195706298	30/08/2000
27/12/2001	ONJUNTO HABITACIONAL RAUL TEIXEIRA BRAG	RUA	CINQUENTA	216	KAROLINE BRITO DOS SANTOS	16042128184	29/07/2001
27/12/2001	ONJUNTO HABITACIONAL RAUL TEIXEIRA BRAG	RUA	CINQUENTA	216	CLERISTON BORGES DE BRITO	23810357053	12/11/2017
27/12/2001	ONJUNTO HABITACIONAL RAUL TEIXEIRA BRAG	RUA	CINQUENTA	216	FRANCISCA DE SOUZA BRITO	16041957950	04/10/1980
27/12/2001	ONJUNTO HABITACIONAL RAUL TEIXEIRA BRAG	RUA	CINQUENTA	216	CLECIO DE SOUZA BRITO	16473504940	05/03/2000
27/12/2001	ONJUNTO HABITACIONAL RAUL TEIXEIRA BRAG	RUA	CINQUENTA E CINCO	251	JONATAS ALMEIDA QUEIROZ	16069924992	27/05/2001
10/04/2002	ONJUNTO HABITACIONAL RAUL TEIXEIRA BRAG	RUA	CINQUENTA E CINCO	251	MARIA DE LOURDES ALMEIDA	16374006179	11/02/1974
05/02/2002	ONJUNTO HABITACIONAL RAUL TEIXEIRA BRAG	RUA	CINQUENTA E QUATRO	293	GEOVANIA ARAUJO DE SOUZA	16051972537	26/12/1985
05/02/2002	ONJUNTO HABITACIONAL RAUL TEIXEIRA BRAG	RUA	CINQUENTA E QUATRO	293	KETHILYN VITORIA ARAUJO PEREIRA	23773912141	05/01/2017
05/02/2002	ONJUNTO HABITACIONAL RAUL TEIXEIRA BRAG	RUA	CINQUENTA E QUATRO	293	JOICE SOUZA DA SILVA	16286661604	08/06/2002
05/02/2002	ONJUNTO HABITACIONAL RAUL TEIXEIRA BRAG	RUA	CINQUENTA E QUATRO	293	ELAINE ARAUJO PEREIRA	21206556627	10/02/2006
14/02/2014	ONJUNTO HABITACIONAL RAUL TEIXEIRA BRAG	RUA	CINQUENTA E QUATRO	16	JOSENILSON RODRIGUES RIBEIRO	16199602278	17/12/1986
15/03/2006	ONJUNTO HABITACIONAL RAUL TEIXEIRA BRAG	RUA	CINQUENTA E NOVE	25	APOLINARIA FRANCISCA DE SOUZA BRITO	16017607783	10/10/1957
21/05/2006	ONJUNTO HABITACIONAL RAUL TEIXEIRA BRAG	RUA	CINQUENTA E NOVE	98	AGUIONE RODRIGUES DE BRITO	16051052640	19/03/1987
21/05/2006	ONJUNTO HABITACIONAL RAUL TEIXEIRA BRAG	RUA	CINQUENTA E NOVE	98	TANA BRITO DA SILVA	16648865385	07/10/2005
21/05/2006	ONJUNTO HABITACIONAL RAUL TEIXEIRA BRAG	RUA	CINQUENTA E NOVE	98	BIANCA BRITO DA SILVA	21267471370	23/04/2012
27/06/2012	ONJUNTO HABITACIONAL RAUL TEIXEIRA BRAG	RUA	CINQUENTA E NOVE	12	ERIK DE SOUZA MACHADO	21267549817	09/10/2007
27/06/2012	ONJUNTO HABITACIONAL RAUL TEIXEIRA BRAG	RUA	CINQUENTA E NOVE	12	TAMARA SANTOS DE SOUZA	14930475275	01/08/1992
30/06/2010	ONJUNTO HABITACIONAL RAUL TEIXEIRA BRAG	RUA	CINQUENTA E NOVE	12	ANA LAURA SANTOS DE SOUZA	23876255577	14/08/2019
30/06/2010	ONJUNTO HABITACIONAL RAUL TEIXEIRA BRAG	RUA	CINQUENTA E NOVE	12	ANUALU TAVARES DE SOUZA	23788726337	28/06/2017
07/01/2008	ONJUNTO HABITACIONAL RAUL TEIXEIRA BRAG	RUA	CINQUENTA	56	PIETRO TAVARES DE SOUZA	2361627090	20/03/2012
07/01/2008	ONJUNTO HABITACIONAL RAUL TEIXEIRA BRAG	RUA	CINQUENTA	56	IVANDA TAVARES DE SOUZA	20697315988	14/10/1985
07/01/2008	ONJUNTO HABITACIONAL RAUL TEIXEIRA BRAG	RUA	CINQUENTA	56	PEPRO TAVARES DA SILVA	13308828935	14/12/1982
07/01/2008	ONJUNTO HABITACIONAL RAUL TEIXEIRA BRAG	RUA	CINQUENTA	169	NATALINO DA TRINDADE E SILVA	16549211558	25/12/1988
15/02/2002	ONJUNTO HABITACIONAL RAUL TEIXEIRA BRAG	RUA	CINQUENTA	169	VICTOR EMANUEL DA TRINDADE LANDINI	23792030450	07/08/2017
15/02/2002	ONJUNTO HABITACIONAL RAUL TEIXEIRA BRAG	RUA	CINQUENTA	169	MATHIELE DA TRINDADE LANDINI	16679648417	20/12/2007
09/10/2007	ONJUNTO HABITACIONAL RAUL TEIXEIRA BRAG	RUA	CINQUENTA E NOVE	97	CAMILA LANDINI DA TRINDADE	16319870819	25/02/1991
09/10/2007	ONJUNTO HABITACIONAL RAUL TEIXEIRA BRAG	RUA	CINQUENTA E NOVE	97	MAICON DA SILVA SOUZA	16463137872	27/05/2004
09/10/2007	ONJUNTO HABITACIONAL RAUL TEIXEIRA BRAG	RUA	CINQUENTA E NOVE	222	MARLEIDE SILVA SOUZA	16053771903	10/09/1979
09/10/2007	ONJUNTO HABITACIONAL RAUL TEIXEIRA BRAG	RUA	CINQUENTA E NOVE	222	FABIANO DA SILVA SOUZA	16162235328	02/12/2001
15/02/2002	ONJUNTO HABITACIONAL RAUL TEIXEIRA BRAG	RUA	CINQUENTA E NOVE	222	RAQUEL CARDOSO DOS SANTOS	20195686211	31/07/1998
09/10/2007	ONJUNTO HABITACIONAL RAUL TEIXEIRA BRAG	RUA	CINQUENTA E NOVE	97	LORENA ESTEFANY SILVA	23856776962	19/10/2018
09/10/2007	ONJUNTO HABITACIONAL RAUL TEIXEIRA BRAG	RUA	CINQUENTA E NOVE	97	ENNA BARBOSA DOS SANTOS	21221748256	19/04/1978
09/10/2007	ONJUNTO HABITACIONAL RAUL TEIXEIRA BRAG	RUA	CINQUENTA E NOVE	97	SAMUEL SILVA CARDOSO	23781446073	02/05/2016
09/10/2007	ONJUNTO HABITACIONAL RAUL TEIXEIRA BRAG	RUA	CINQUENTA E NOVE	97	EZEQUIEL CARDOSO DOS SANTOS	20195685460	26/09/1999
28/08/2014	ONJUNTO HABITACIONAL RAUL TEIXEIRA BRAG	RUA	CINQUENTA E SEIS	336	LIVIA CAETANO DA SILVA FERREIRA	23684659874	05/08/1996
15/04/2002	ONJUNTO HABITACIONAL RAUL TEIXEIRA BRAG	RUA	CINQUENTA E SEIS	336	JOAO FERREIRA DE ASSIS	16201936697	23/07/1991
17/01/2007	ONJUNTO HABITACIONAL RAUL TEIXEIRA BRAG	RUA	CINQUENTA E SEIS	47	TEHEZINHA ROCHA DA SILVA	16537238537	15/11/1956
17/01/2007	ONJUNTO HABITACIONAL RAUL TEIXEIRA BRAG	RUA	CINQUENTA E SEIS	47	LEANDRO ALVES DE OLIVEIRA	16041664708	12/03/1986
17/01/2007	ONJUNTO HABITACIONAL RAUL TEIXEIRA BRAG	RUA	CINQUENTA E SEIS	47	IZIA ALVES DE OLIVEIRA	161899846875	04/08/1956
11/01/2002	ONJUNTO HABITACIONAL RAUL TEIXEIRA BRAG	RUA	CINQUENTA E SEIS	390	ALITON ALVES DE OLIVEIRA	16041543315	28/01/1960
11/01/2002	ONJUNTO HABITACIONAL RAUL TEIXEIRA BRAG	RUA	CINQUENTA E SEIS	390	CIRO DA SILVA	19006490345	09/11/1970
11/01/2002	ONJUNTO HABITACIONAL RAUL TEIXEIRA BRAG	RUA	CINQUENTA E SEIS	390	EDILEIDE FEITOSA DOS SANTOS	16044626602	21/12/2005
27/03/2015	ONJUNTO HABITACIONAL RAUL TEIXEIRA BRAG	RUA	CINQUENTA E CINCO	176	VINICIUS DOMINGOS SANTOS NASCIMENTO	166882519088	07/11/2016
					ENDERSON ADESSON NASCIMENTO DOS SANT	237808329356	14/01/1996
					LUIS DAVID SANTOS DO NASCIMENTO	16463096211	15/06/1987
					ONILTON PEREIRA ROCHA	20697364490	

25/04/2007	CONJUNTO HABITACIONAL RAUL BRAGA	RUA	QUATORZE	8	DOMINGAS RODRIGUES DA SILVA	161110346919	22/05/1975
25/04/2007	CONJUNTO HABITACIONAL RAUL BRAGA	RUA	QUATORZE	8	NALARA DA SILVA CARVALHO	16588163860	20/01/2002
10/10/2019	CONJUNTO HABITACIONAL RAUL BRAGA	RUA	CINQUENTA E UM	38	FLORISDETE NONATO DA SILVA	16051259679	18/05/1950
25/11/2019	CONJUNTO HABITACIONAL RAUL BRAGA	RUA	CINQUENTA E UM	43	FRANCISCO FERREIRA DA SILVA	12395432816	25/07/1952
04/02/2002	CONJUNTO HABITACIONAL RAUL BRAGA	RUA	CINQUENTA E QUATRO	88	EUNICE NASCIMENTO DA SILVA	12466506191	27/02/1970
14/08/2002	CONJUNTO HABITACIONAL RAUL BRAGA	RUA	CINQUENTA E NOVE	88	JOAQUINA DE SOUZA GUERRA	16229185904	03/04/1978
14/08/2002	CONJUNTO HABITACIONAL RAUL BRAGA	RUA	CINQUENTA E NOVE	126	VALDEU GOMES DA SILVA	16578848690	17/02/1971
29/09/2010	CONJUNTO HABITACIONAL RAUL BRAGA	RUA	CINQUENTA E NOVE	126	CLEIDIANA PEREIRA DE OLIVEIRA	16199734190	30/06/1991
29/09/2010	CONJUNTO HABITACIONAL RAUL BRAGA	RUA	CINQUENTA E NOVE	126	CAMILA PEREIRA DOS SANTOS	16349471289	29/05/2010
29/09/2010	CONJUNTO HABITACIONAL RAUL BRAGA	RUA	CINQUENTA E NOVE	126	ISABEL PEREIRA DOS SANTOS	23729100898	09/06/2015
29/09/2010	CONJUNTO HABITACIONAL RAUL BRAGA	RUA	CINQUENTA E NOVE	205	MARINA PAIVA SANTOS	20130124472	04/02/1972
13/12/2017	CONJUNTO HABITACIONAL RAUL BRAGA	RUA	CINQUENTA E QUATRO	517	JOSE DOMINGOS PEREIRA DA CRUZ	15101799126	22/04/1989
30/01/2018	CONJUNTO HABITACIONAL RAUL BRAGA	RUA	CINQUENTA E DOIS	5	JOAO EVANGELISTA RODRIGUES	23806796889	04/01/1943
22/12/2017	CONJUNTO HABITACIONAL RAUL BRAGA	RUA	CINQUENTA E NOVE	118	DIALMA XAVIER DOS SANTOS	10648095859	20/08/1953
08/01/2018	CONJUNTO HABITACIONAL RAUL BRAGA	RUA DE PEDESTRI	SESSENTA	871	ODAIR JOSE MARTINS DE SOUZA	12950971700	03/02/1974
12/01/2018	CONJUNTO HABITACIONAL RAUL BRAGA	RUA	QUARENTA E OITO	131	MARIA DOMINGAS DOS SANTOS	16477799236	15/06/1960
27/07/2006	CONJUNTO HABITACIONAL RAUL BRAGA	RUA	SESSENTA	446	THIAGO JUNIOR SANTOS ALMEIDA	23738675896	07/12/2017
15/08/2016	CONJUNTO HABITACIONAL RAUL BRAGA	RUA	CINQUENTA E SEIS	446	THIAGO RUAN ALMEIDA DE QUEIROZ	16052094363	25/02/1992
03/06/2006	CONJUNTO HABITACIONAL RAUL BRAGA	RUA	CINQUENTA E SEIS	972	VALDOMIRO FRANCISCO BARBOSA	23866434541	31/07/1949
03/06/2006	CONJUNTO HABITACIONAL RAUL BRAGA	RUA	51	82	JHONAVIAS PEREIRA GOMES	2120364511	02/05/2019
03/06/2006	CONJUNTO HABITACIONAL RAUL BRAGA	RUA	CINQUENTA E SEIS	82	BETE GOMES PIRES	17063899269	05/09/1982
03/06/2006	CONJUNTO HABITACIONAL RAUL BRAGA	RUA	CINQUENTA E SEIS	82	JOAO FERREIRA PIRES	13334425292	24/04/1975
03/06/2006	CONJUNTO HABITACIONAL RAUL BRAGA	RUA	CINQUENTA E SEIS	82	ESTER GOMES PIRES	23754465038	30/05/2008
03/06/2006	CONJUNTO HABITACIONAL RAUL BRAGA	RUA	CINQUENTA E SEIS	82	URIELA GALVAO VIEIRA	21267701074	27/05/2016
01/02/2011	CONJUNTO RAUL BRAGA	RUA	62	185	ANDREA BORGES GALVAO	16668101020	10/07/2011
01/02/2011	CONJUNTO RAUL BRAGA	RUA	62	435	PAULO GALVAO DA SILVA	16668101020	04/05/2002
01/02/2011	CONJUNTO RAUL BRAGA	RUA	62	371	ULIMA GALVAO DA SILVA	16050497517	01/03/1983
01/02/2011	CONJUNTO RAUL BRAGA	RUA	62	349	PAULA GALVAO DA COSTA	12732279074	18/06/2004
01/02/2011	CONJUNTO RAUL BRAGA	RUA	62	185	CICERO DOS REIS NASCIMENTO	16444373574	25/12/1967
01/02/2011	CONJUNTO RAUL BRAGA	RUA	57	435	ROSIMEIRE CARLOS DE OLIVEIRA	23874101955	20/06/2003
09/04/2019	CONJUNTO RAUL BRAGA	RUA	52	349	CARLOS HENRIQUE DE OLIVEIRA	16041940292	19/12/2018
13/08/2019	CONJUNTO RAUL HABITACIONAL BRAGA	RUA	52	349	EVANILDO FERREIRA DOS SANTOS	16685887363	08/11/1983
26/11/2012	CONJUNTO HABITACIONAL RAUL BRAGA	RUA	CINQUENTA E CINCO	349	VINICIUS JUNIOR DE JESUS GOMES	23706197061	04/12/2004
17/08/2009	CONJUNTO HABITACIONAL RAUL BRAGA	RUA	CINQUENTA E SETE	349	MARCIA SOUZA DE JESUS	16299610809	28/02/2015
17/08/2009	CONJUNTO HABITACIONAL RAUL BRAGA	RUA	CINQUENTA E SETE	100	KYARA DE JESUS GOMES	16648849798	08/06/1983
17/08/2009	CONJUNTO HABITACIONAL RAUL BRAGA	RUA	CINQUENTA E SETE	100	JUNIOR CESAR CUTO NUNES	16682294116	08/03/2006
26/05/2006	CONJUNTO HABITACIONAL RAUL BRAGA	RUA	CINQUENTA E UM	100	RAFAEL VITOR COUTO NUNES	16201931431	15/08/2008
26/05/2006	CONJUNTO HABITACIONAL RAUL BRAGA	RUA	CINQUENTA E UM	100	SINDY COUTO NUNES	16650929140	27/03/1987
26/05/2006	CONJUNTO HABITACIONAL RAUL BRAGA	RUA	CINQUENTA E UM	100	JOSIRENE COUTO NUNES	16051187880	31/12/1991
26/05/2006	CONJUNTO HABITACIONAL RAUL BRAGA	RUA	CINQUENTA E UM	100	TARCISIO BARBOSA DA ANUNCIACAO	16051229451	26/06/1995
26/05/2006	CONJUNTO HABITACIONAL RAUL BRAGA	RUA	CINQUENTA E UM	42	EBERTON JEANI DOS SANTOS SILVA	16051670611	24/09/1999
05/05/2011	CONJUNTO HABITACIONAL RAUL BRAGA	RUA	CINQUENTA E DOIS	42	ERICA DOS SANTOS SILVA	16052079070	27/02/1973
05/05/2011	CONJUNTO HABITACIONAL RAUL BRAGA	RUA	CINQUENTA E DOIS	42	MARIENE CARDOSO DOS SANTOS	16549231761	04/08/1994
05/05/2011	CONJUNTO HABITACIONAL RAUL BRAGA	RUA	CINQUENTA E DOIS	226	NOELIO JOSE DA SILVA JUNIOR	16199564805	22/01/1964
05/02/2002	CONJUNTO HABITACIONAL RAUL BRAGA	RUA	CINQUENTA E CINCO	226	CESANILDO VITOR DA SILVA	22006610758	02/03/2011
05/02/2002	CONJUNTO HABITACIONAL RAUL BRAGA	RUA	QUARENTA E NOVE	896	GILVANI NERCIANA DE MIRANDA DA SILVA	16635465066	13/08/2005
20/03/2002	CONJUNTO HABITACIONAL RAUL BRAGA	RUA	QUARENTA E NOVE	896	STHEFANE DA SILVA DIAS	16064105055	09/07/1985
20/03/2002	CONJUNTO HABITACIONAL RAUL BRAGA	RUA	QUARENTA E NOVE	896	RONILSON CARVALHO DA SILVA	16635459724	08/02/2002
20/03/2002	CONJUNTO HABITACIONAL RAUL BRAGA	RUA	QUARENTA E NOVE	896	ANTONIA RODRIGUES DA SILVA		
20/03/2002	CONJUNTO HABITACIONAL RAUL BRAGA	RUA	QUARENTA E NOVE	896	ROBENILSON CARVALHO DA SILVA		

**RENDA ENTRE 2 E 3 SALÁRIOS  
MÍNIMOS**



PREFEITURA  
**XIQUE-XIQUE**  
TRABALHO SÉRIO, FUTURO CERTO.

SECRETARIA DA  
AÇÃO SOCIAL,  
TRABALHO E RENDA

### PARECER TÉCNICO

De acordo com o Processo Administrativo – Secretaria Municipal da Ação Social, Trabalho e Renda nº 2021.02.22.1015.0001, que autoriza a instauração e classificação pelo Município de Xique-Xique/BA, nas modalidades da Regularização Fundiária Urbana (Interesse Específico – E ou Interesse Social – S), como prevê o Art. 30 da Lei nº 13.465/2017 e Art. 3º da Lei nº 1.226/2018, informamos que após análise da documentação apresentada por esta Coordenação Municipal de Programas Habitacionais, sendo o Município de Xique-Xique/Secretaria Municipal da Ação Social, Trabalho e Renda o legitimado, constatou que o núcleo urbano informal Bairro Conjunto Habitacional Raul Teixeira Braga, localizado em Xique-Xique/BA, se trata de um núcleo urbano informal ocupado por população com perfil econômico, **predominantemente**, de baixa renda (renda familiar de até 05 salários mínimos vigentes).

Diante do exposto, em atendimento ao art. 13 e 30 da Lei Federal nº 13.465/2017 e art. 3º da Lei nº 1.226/2018, que prevê as modalidades de regularização fundiária e classificação, **ATESTAMOS** que núcleo urbano informal Bairro Conjunto Habitacional Raul Teixeira Braga está classificado na modalidade: Regularização Fundiária Urbana de Interesse Social **REURB-S**.

Xique-Xique/BA 16 de junho de 2021

Dora Tatiana Cedro dos Santos Mendes

DORA TATIANA CEDRO DOS SANTOS MENDES

Coordenadora de Programas Habitacionais – Secretaria Municipal da Ação Social,  
Trabalho e Renda

CNPJ: 13.880.257/0001-27  
Endereço: Rua Virgílio Bessa, 740  
Bairro Paramelos - CEP: 47.400-000

Telefone: (74) 3661-2140  
E-mail: stdshabitacao1@gmail.com  
www.xiquexique.ba.gov.br



PREFEITURA  
**XIQUE-XIQUE**  
TRABALHO SÉRIO, FUTURO CERTO.

SECRETARIA DA  
AÇÃO SOCIAL,  
TRABALHO E RENDA

**PREFEITURA MUNICIPAL DE XIQUE-XIQUE**

FOLHA DE INFORMAÇÕES	PROCESSO nº: 2021.02.22.1015.0001 FL. Nº. RUBRICA <i>Dora</i>
<p>Ao Gabinete do Secretário – Secretaria Municipal da Ação Social Trabalho e Renda Após análise do documento oriundo da Coordenação Municipal do Programa Bolsa Família, constatou-se que há exclusividade do perfil de baixa renda no núcleo urbano informal consolidado Bairro Conjunto Habitacional Raul Teixeira Braga. Dessa forma, a classificação do mesmo é a modalidade em Regularização Fundiária urbana de Interesse Social, REURB S. Em, 16 de junho de 2021 <i>Dora</i> Dora Tatiana Cedro dos Santos Mendes Coordenadora Municipal de Programas Habitacionais – Secretaria Municipal da Ação Social, Trabalho e Renda</p>	





PREFEITURA  
**XIQUE-XIQUE**  
TRABALHO SÉRIO, FUTURO CERTO.

SECRETARIA DA  
AÇÃO SOCIAL,  
TRABALHO E RENDA

## SUMÁRIO

1. IDENTIFICAÇÃO .....	1
2. CONTEXTO HISTÓRICO .....	1
3. LOCALIZAÇÃO .....	3
4. ASPECTOS URBANÍSTICOS E AMBIENTAIS.....	4
4.1 SISTEMA DE ESGOTAMENTO SANITÁRIO E ABASTECIMENTO DE ÁGUA .....	4
4.2 SISTEMA DE DRENAGEM E ÁGUAS PLUVIAIS .....	5
4.3 FORNECIMENTO DE ENERGIA ELÉTRICA E ILUMINAÇÃO PÚBLICA.....	5
4.4 COLETA DE RESÍDUOS SÓLIDOS .....	5
4.5 PAVIMENTAÇÃO .....	6
4.6 EQUIPAMENTOS PÚBLICOS .....	8
4.7 ÁREAS DE RISCO .....	8
5. USO DE OCUPAÇÃO DO SOLO.....	9
6. CARACTERIZAÇÃO DA ÁREA.....	9
7. ESTRATÉGIA PARA REGULARIZAÇÃO.....	10
8. ESTRATÉGIA URBANÍSTICA .....	10
9. ESTRATÉGIA JURÍDICA .....	11
9.1 SITUAÇÃO FUNDIÁRIA.....	11
9.2 PERÍMETRO DO PROJETO .....	11
9.3 TITULAÇÃO DOS MORADORES.....	11
10. CONFRONTANTES.....	12
11. CRONOGRAMA FÍSICO .....	13
12. PROJETO DE REGULARIZAÇÃO .....	13
13. CONCLUSÃO .....	14



PREFEITURA  
**XIQUE-XIQUE**  
TRABALHO SÉRIO, FUTURO CERTO.

SECRETARIA DA  
AÇÃO SOCIAL,  
TRABALHO E RENDA

**PREFEITURA MUNICIPAL DE XIQUE-XIQUE/ BA**

**PREFEITO**

*Reinaldo Teixeira Braga Filho*

**SECRETARIA MUNICIPAL DA AÇÃO SOCIAL, TRABALHO E RENDA**

**SECRETÁRIO**

*Mirlam de Oliveira Sampaio*

**COORDENADORIA GERAL**

*Carlene Rodrigues Rocha*

**COORDENAÇÃO MUNICIPAL DE PROGRAMAS HABITACIONAIS**

**COORDENADORA**

*Dora Tatiana Cedro dos Santos Mendes*

**EQUIPE TÉCNICA PARA ELABORAÇÃO DO PLANO DE REGULARIZAÇÃO FUNDIÁRIA DA SECRETARIA MUNICIPAL DA AÇÃO SOCIAL, TRABALHO E RENDA**

*Dora Tatiana Cedro dos Santos Mendes*

*Lucas Rafael Gomes dos Santos*

*Claudinei Moreira Pinto*

*Mauricio Figueiredo da Silva*





PREFEITURA  
**XIQUE-XIQUE**  
TRABALHO SÉRIO, FUTURO CERTO.

SECRETARIA DA  
AÇÃO SOCIAL,  
TRABALHO E RENDA

**PLANO DE REGULARIZAÇÃO FUNDIÁRIA URBANA DE  
INTERESSE SOCIAL DO BAIRRO CONJUNTO  
HABITACIONAL RAUL TEIXEIRA BRAGA, XIQUE  
XIQUE/BAHIA**



**PREFEITURA MUNICIPAL DE XIQUE – XIQUE/BAHIA**

**1. IDENTIFICAÇÃO**

Nome do Núcleo Urbano Informal: Bairro Conjunto Habitacional Raul Teixeira Braga – Lei Municipal nº 1.319/2021

Finalidade: Regularização Fundiária Urbana de Interesse Social – REURB – S

Autor do Projeto: Secretaria Municipal da Ação Social, Trabalho e Renda

Responsável Técnico: Abimael Sotero Barbosa

CREA/BA nº 90.604

Área Global: 243.593,70 m<sup>2</sup>

Local: Bairro Conjunto Habitacional Raul Teixeira Braga

Confrontantes: Bairro Senhor do Bonfim; Bairro São Francisco e Terras Particulares.

**2. CONTEXTO HISTÓRICO**

O Bairro Conjunto Habitacional Raul Teixeira Braga surgiu na gestão municipal do prefeito Raul Teixeira Braga (1989-1992) em decorrência da necessidade de implantar moradias para famílias ribeirinhas, deste e doutros municípios circunvizinhos, desabrigadas afetadas pelas constantes inundações do Rio São Francisco fazendo com que houvesse perda de suas moradias e consequente ocupação de forma desordenada na Cidade.

O local escolhido para a implantação das novas casas foi o Bairro Senhor do Bonfim – Lei Municipal nº 1.331/2021, que outrora, abrigou o Conjunto Habitacional BNH Velho, referência ao Banco Nacional da Habitação que foi o financiador dos investimentos.

Para sanar o problema da habitação, naquela época, a proposta inicial do então prefeito Raul Teixeira Braga, era a construção de 500 (quinhentas) unidades imobiliárias. Porém, a Prefeitura não dispunha de tal recurso financeiro, conseguindo construir, com recursos próprios, 120 (cento e vinte) unidades habitacionais, as quais foram doadas através de sorteio, para a



PREFEITURA  
**XIQUE-XIQUE**  
TRABALHO SÉRIO, FUTURO CERTO.

SECRETARIA DA  
AÇÃO SOCIAL  
TRABALHO E RENDA

**PREFEITURA MUNICIPAL DE XIQUE – XIQUE/BAHIA**

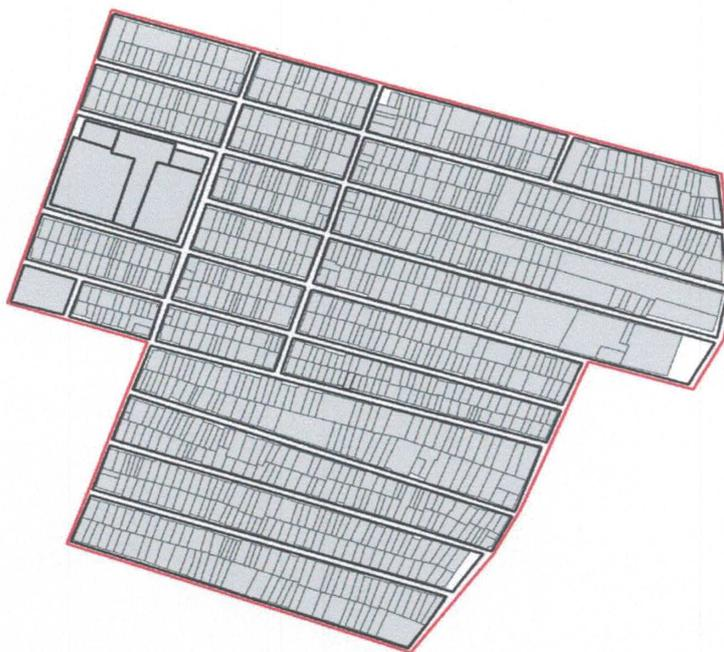
população que necessitava e as demais famílias receberam terrenos. Como garantia da posse, foram entregues Cartas de Aforamento a cada posseiro(a). Algumas foram registradas, outras não. Os primeiros moradores do bairro foram os ribeirinhos e pessoas das cidades circunvizinhas atingidas pelas cheias do Rio São Francisco, a exemplo dos municípios de Barra e Pilão Arcado.



PREFEITURA  
**XIQUE-XIQUE**  
TRABALHO SÉRIO, FUTURO CERTO.

SECRETARIA DA  
AÇÃO SOCIAL  
TRABALHO E RENDA

**3. LOCALIZAÇÃO**  
**PREFEITURA MUNICIPAL DE XIQUE – XIQUE/BAHIA**





PREFEITURA  
**XIQUE-XIQUE**  
TRABALHO SÉRIO, FUTURO CERTO.

SECRETARIA DA  
AÇÃO SOCIAL  
TRABALHO E RENDA

#### **4. PREFEITURA MUNICIPAL DE XIQUE – XIQUE/BAHIA ASPECTOS URBANÍSTICOS E AMBIENTAIS**

O núcleo urbano informal Bairro Conjunto Habitacional Raul Teixeira Braga é consolidado, existindo há mais de 30 anos, é constituído por aproximadamente 1015 lotes, composto de moradia, comércio e equipamentos públicos. É atendido pela infraestrutura essencial Rua 51 até Rua 61, conforme o Art. 36 § 2º da Lei 13.465/2017 e da Lei Municipal nº 1226/2018 Art. 15 § 3º, trata-se de infraestrutura essencial:

*“§ 1o Para fins desta Lei, considera-se infraestrutura essencial os seguintes equipamentos:  
I - sistema de abastecimento de água potável, coletivo ou individual;  
II - sistema de coleta e tratamento do esgotamento sanitário, coletivo ou individual;  
III - rede de energia elétrica domiciliar;  
IV - soluções de drenagem, quando necessário; e  
V - outros equipamentos a serem definidos pelos Municípios em função das necessidades locais e características regionais.”*

O núcleo urbano informal inicia-se na Rua 51 e termina na Rua 61, possuindo iluminação pública, fornecimento de energia elétrica individual, esgotamento sanitário, abastecimento de água, pavimentação em paralelepípedo, todas possuem drenagem e coleta de lixo diária.

##### **4.1 SISTEMA DE ESGOTAMENTO SANITÁRIO E ABASTECIMENTO DE ÁGUA**

Conforme manifestação do Serviço Autônomo de Água e Esgoto (SAAE), por meio do Ofício SAAE-XIQ-010/2020 de 12 de Fevereiro de 2020, o núcleo urbano informal Bairro Conjunto Habitacional Raul Teixeira Braga é atendido pelo serviço público de rede de distribuição de água, abastecendo todos os lotes pertencentes a ele e rede coletora de esgoto, de modo que seus lotes têm condições de sistema de esgotamento sanitário.



PREFEITURA  
**XIQUE-XIQUE**  
TRABALHO SÉRIO, FUTURO CERTO.

SECRETARIA DA  
AÇÃO SOCIAL  
TRABALHO E RENDA

#### **4.2 PREFEITURA MUNICIPAL DE XIQUE – XIQUE/BAHIA SISTEMA DE DRENAGEM E ÁGUAS PLUVIAIS**

Conforme manifestação da Secretaria Municipal de Infraestrutura, Transporte e Serviços Públicos, por meio da Declaração com data de 25 de novembro de 2019, o núcleo urbano informal Bairro Conjunto Habitacional Raul Teixeira Braga possui drenagem pluvial superficial.

#### **4.3 FORNECIMENTO DE ENERGIA ELÉTRICA E ILUMINAÇÃO PÚBLICA**

O núcleo urbano informal Bairro Conjunto Habitacional Raul Teixeira Braga possui rede elétrica de iluminação pública, assim como este núcleo é atendido pelo fornecimento da rede de energia elétrica domiciliar.

#### **4.4 COLETA DE RESÍDUOS SÓLIDOS**

Conforme manifestação da Secretaria Municipal de Infraestrutura, Transporte e Serviços Públicos, por meio da Declaração com data de 25 de novembro de 2019, o núcleo urbano informal Bairro Conjunto Habitacional Raul Teixeira Braga possui coleta de lixo doméstico regularmente.





PREFEITURA  
**XIQUE-XIQUE**  
TRABALHO SÉRIO, FUTURO CERTO.

SECRETARIA DA  
AÇÃO SOCIAL  
TRABALHO E RENDA

**PREFEITURA MUNICIPAL DE XIQUE – XIQUE/BAHIA**

**4.5 PAVIMENTAÇÃO**

O núcleo urbano informal Bairro Conjunto Habitacional Raul Teixeira Braga é formado por vias locais composta de 11 (onze) logradouros públicos denominados de Rua 51, Rua 52, Rua 53, Rua 54, Rua 55, Rua 56, Rua 57, Rua 58, Rua 59, Rua 60 e Rua 61, com pavimento construído em paralelepípedo com acesso a todos os tipos de veículos automotivos.

**RUA 51**



**RUA 52**




**RUA 53**




**RUA 54**



**RUA 55**



**RUA 56**






PREFEITURA  
**XIQUE-XIQUE**  
TRABALHO SÉRIO, FUTURO CERTO.

SECRETARIA DA  
AÇÃO SOCIAL  
TRABALHO E RENDA

**PREFEITURA MUNICIPAL DE XIQUE – XIQUE/BAHIA**

**RUA 57**



**RUA 58**



**RUA 59**



**RUA 60**



**RUA 61**







PREFEITURA  
**XIQUE-XIQUE**  
TRABALHO SÉRIO, FUTURO CERTO.

SECRETARIA DA  
AÇÃO SOCIAL  
TRABALHO E RENDA

**PREFEITURA MUNICIPAL DE XIQUE – XIQUE/BAHIA**

**4.6 EQUIPAMENTOS PÚBLICOS**

Este núcleo possui os seguintes equipamentos como: Centro de Referência da Assistência Social (CRAS) localizado na Rua 55, Escola Doutor Alípio Castelo Branco Pinheiro localizada na Rua 55, Unidade Saúde da Família – (USF) localizado na Rua 53, construção em andamento da creche municipal localizada na Rua 55.

**CRAS II**



**ESCOLA DR. ALÍPIO CASTELO  
BRANCO PINHEIRO**



**CONSTRUÇÃO DA CRECHE**



**USF- FRANCISCO MARÇAL  
DA SILVA**



**4.7 ÁREAS DE RISCO**

O núcleo urbano informal Bairro Conjunto Habitacional Raul Teixeira Braga não possui área de risco.



PREFEITURA  
**XIQUE-XIQUE**  
TRABALHO SÉRIO, FUTURO CERTO.

SECRETARIA DA  
AÇÃO SOCIAL  
TRABALHO E RENDA

**PREFEITURA MUNICIPAL DE XIQUE – XIQUE/BAHIA**

**5. USO E OCUPAÇÃO DO SOLO**

De acordo com o que foi levantado em campo, o uso dado aos imóveis do núcleo urbano informal Bairro Conjunto Habitacional Raul Teixeira Braga é predominantemente residencial, sendo possível identificar também usos comerciais e institucionais.




**6. CARACTERIZAÇÃO DA ÁREA**

O núcleo urbano informal Bairro Conjunto Habitacional Raul Teixeira Braga está localizado na parte norte da Cidade de Xique – Xique/BA, em área plana não incidindo nenhum tipo de risco. A área em questão é composta por população de baixa renda, assim como, o Município de Xique-Xique/BA que possui salário médio mensal de 01 (hum) salário mínimo vigente em âmbito nacional e com população economicamente ativa, representando 96,04% (968 famílias) do total dos moradores do núcleo informal supramencionado.

**FOTO DO BAIRRO**




**BAIXA RENDA**



Até 01 salário mínimo

**FAIXA ETÁRIA  
POPULACIONAL**



40 anos



PREFEITURA  
**XIQUE-XIQUE**  
TRABALHO SÉRIO, FUTURO CERTO.

SECRETARIA DA  
AÇÃO SOCIAL  
TRABALHO E RENDA

**PREFEITURA MUNICIPAL DE XIQUE – XIQUE/BAHIA**

**7. ESTRATÉGIAS PARA REGULARIZAÇÃO**

De acordo com os dados levantados por esta Secretaria Municipal da Ação Social, Trabalho e Renda, através dos indicadores do IBGE (2017) em Xique-Xique/BA, o salário médio mensal era de 01 (hum) salário mínimo vigente e os domicílios com rendimentos mensais de até meio salário mínimo por pessoa atingia 52,8% da população, enquanto os cadastros do Programa Bolsa Família indica que neste núcleo 96,04% da população cadastrada recebe até 01 salário mínimo, 2,52% recebem entre 01(hum) e 02(dois) salários mínimos vigentes e 1,44% recebem mais de 03 salários mínimos vigentes, caracterizando assim o núcleo urbano informal como predominantemente de baixa renda.

Dessa forma o núcleo urbano informal Bairro Conjunto Habitacional Raul Teixeira Braga será enquadrado como REURB-S, conforme exemplifica o art. 13, da Lei Federal 13.465/2017 Inciso I:

*“Art. 13. A Reurb compreende duas modalidades: I - Reurb de Interesse Social (Reurb-S) - regularização fundiária aplicável aos núcleos urbanos informais ocupados predominantemente por população de baixa renda, assim declarados em ato do Poder Executivo municipal;”*

A implantação da REURB-S no núcleo informal Bairro Conjunto Habitacional Raul Teixeira Braga será realizada em uma única etapa, em virtude desta área atender a todos os requisitos estabelecidos pela Lei Federal 13.465/2017.

**8. ESTRATÉGIA URBANÍSTICA**

A etapa única do núcleo informal Conjunto Habitacional Raul Teixeira Braga atendeu os requisitos da infraestrutura essencial, conforme cita o art. 36 § 1º da Lei federal 13.465/2017

*“§ 1º Para fins desta Lei, considera-se infraestrutura essencial os seguintes equipamentos:  
I - sistema de abastecimento de água potável, coletivo ou individual;  
II - sistema de coleta e tratamento do esgotamento sanitário, coletivo ou individual;  
III - rede de energia elétrica domiciliar;  
IV - soluções de drenagem, quando necessário; e  
V - outros equipamentos a serem definidos pelos Municípios em função das necessidades locais e características regionais.”*



PREFEITURA  
**XIQUE-XIQUE**  
TRABALHO SÉRIO, FUTURO CERTO.

SECRETARIA DA  
AÇÃO SOCIAL  
TRABALHO E RENDA

**PREFEITURA MUNICIPAL DE XIQUE – XIQUE/BAHIA**  
**9. ESTRATÉGIA JURÍDICA**

**9.1 SITUAÇÃO FUNDIÁRIA**

O núcleo informal Bairro Conjunto Habitacional Raul Braga está registrado, parcialmente, no Cartório de Registro de Imóveis Títulos, e Documentos e Pessoas Jurídicas de Xique-Xique/BA; tendo como proprietário o Município de Xique- Xique/BA; sob a matrícula nº 7.612 de 31 de maio de 2016.

A poligonal do Bairro Conjunto Habitacional Raul Braga que está sendo regularizado corresponde a 318.613,2 m<sup>2</sup>. A área do terreno objeto da presente matrícula consta no livro 2-AR, às fls. 175. Adquirida de acordo com Registro 7.331 às fls. 217 a 218 do livro 3-S.

**9.2 PERÍMETRO DO PROJETO**

O perímetro do projeto corresponde a uma área de 2.141,7 m, qual incide sob a matrícula de nº 7.612, que tem como área total 243.593,7 m<sup>2</sup>.

**9.3 TITULAÇÃO DOS MORADORES**

Registrada a implantação da REURB-S no núcleo urbano informal Bairro Conjunto Habitacional Raul Teixeira Braga, as famílias poderão ser outorgadas e/ou beneficiadas com o título de Legitimação Fundiária caso estejam devidamente cadastradas. A titulação qual será implantada no núcleo urbano informal Bairro Conjunto Habitacional Raul Teixeira Braga é a Legitimação Fundiária.

Quanto ao instituto jurídico “Legitimação Fundiária”, a sua titulação gratuita para o registro, dispensa o termo específico de cada morador, sendo suficiente a listagem de habilitados apresentada ao Registro Imobiliário, juntamente com o Projeto de Regularização Fundiária de Interesse Social, conforme exemplifica o Art. 17 da Lei Federal 13.465/2017:



**PREFEITURA MUNICIPAL DE XIQUE – XIQUE/BAHIA**

*“Art. 17. Na Reurb-S promovida sobre bem público, o registro do projeto de regularização fundiária e a constituição de direito real em nome dos beneficiários poderão ser feitos em ato único, a critério do ente público promovente.*

*Parágrafo único. Nos casos previstos no caput deste artigo, serão encaminhados ao cartório o instrumento indicativo do direito real constituído, a listagem dos ocupantes que serão beneficiados pela Reurb e respectivas qualificações, com indicação das respectivas unidades, ficando dispensadas a apresentação de título cartorial individualizado e as cópias da documentação referente à qualificação de cada beneficiário. (Lei Federal: 13465/2017)”*

De acordo com o art. 44 da Lei Federal 13.465/2017, após o recebimento da Certidão de Regularização Fundiária – CRF, fica sob responsabilidade do Cartório de Registro de Imóveis, cumprir com o procedimento registral, dispensando a apresentação de título individualizado, cabendo importar a abertura e matrículas individualizadas para os lotes e áreas públicas resultantes do projeto de regularização aprovado e registro dos direitos reais indicados na CRF junto às matrículas dos respectivos lotes. De acordo com o § 3º do art. 44, quanto ao registro fica também dispensado a comprovação de pagamentos de tributos e/ou penalidades tributárias de responsabilidade dos legitimados. Conforme o art. 23 § 1º, incisos I, II, III Quando o núcleo for enquadrado na REURB-S, a legitimação será concedida caso sejam atendidas algumas condições:

*“§ 1º Apenas na Reurb-S, a legitimação fundiária será concedida ao beneficiário, desde que atendidas as seguintes condições:*

- I - o beneficiário não seja concessionário, foreiro ou proprietário de imóvel urbano ou rural;*
- II - o beneficiário não tenha sido contemplado com legitimação de posse ou fundiária de imóvel urbano com a mesma finalidade, ainda que situado em núcleo urbano distinto; e*
- III - em caso de imóvel urbano com finalidade não residencial, seja reconhecido pelo poder público o interesse público de sua ocupação. (Lei Federal 13.465/2017).”*

De acordo com o art. 23 § 1º a legitimação fundiária somente será concedida, caso o beneficiário não seja proprietário de outro imóvel urbano ou rural.

Vale ressaltar que no núcleo urbano de Xique-Xique/BA, serão realizados os registros dos lotes e das edificações.

#### **10. CONFRONTANTES**

O núcleo urbano informal Bairro Conjunto Habitacional Raul Teixeira Braga se enquadra como uma área pertencente ao Município de Xique- Xique/BA,



PREFEITURA  
**XIQUE-XIQUE**  
TRABALHO SÉRIO, FUTURO CERTO.

SECRETARIA DA  
AÇÃO SOCIAL  
TRABALHO E RENDA

### **PREFEITURA MUNICIPAL DE XIQUE – XIQUE/BAHIA**

conforme escritura pública lavrada no Cartório de Registro de Imóveis de Xique-Xique BA e Lei Municipal nº 1.319/2021.

Para determinar a titularidade dos imóveis, segundo o art. 46 da lei nº 13.465/2017, o próprio Município deverá adotar as devidas buscas. Conforme o § 2º do artigo 46, quando tratar-se de imóveis públicos municipais, que corresponde ao núcleo urbano informal Bairro Conjunto Habitacional Raul Teixeira Braga, o município deverá identificar e notificar os contratantes, e caso os confrontantes queiram impugnar, a apresentação da impugnação deverá ocorrer no prazo de 30 (trinta) dias, contados da data da notificação.

Tendo em vista que a Prefeitura Municipal de Xique-Xique/BA é proprietária do núcleo urbano informal Bairro Conjunto Habitacional Raul Braga, essa notificação fica dispensada na etapa única de regularização, tendo em vista que os imóveis confrontam com as vias públicas.

#### **11. CRONOGRAMA FÍSICO**

Para esse projeto, dispensa-se o cronograma físico de obras para a etapa única, por esta apresentar uma infraestrutura essencial.

#### **12. PROJETO DE REGULARIZAÇÃO**

De acordo com o artigo 36 da Lei Federal 13.465/2017, para instituir o processo de aprovação do Projeto de Regularização Fundiária, além do levantamento socioeconômico, jurídico, ambiental e urbanístico, deverá conter também:

*“Art. 36. O projeto urbanístico de regularização fundiária deverá conter, no mínimo, indicação:  
I - das áreas ocupadas, do sistema viário e das unidades imobiliárias, existentes ou projetadas;  
II - das unidades imobiliárias a serem regularizadas, suas características, área, confrontações, localização, nome do logradouro e número de sua designação cadastral, se houver;  
III - quando for o caso, das quadras e suas subdivisões em lotes ou as frações ideais vinculadas à unidade regularizada;  
IV - dos logradouros, espaços livres, áreas destinadas a edifícios públicos e outros equipamentos urbanos, quando houver;  
(LEI FEDERAL 13.465/2017).”*



PREFEITURA  
**XIQUE-XIQUE**  
TRABALHO SÉRIO, FUTURO CERTO.

SECRETARIA DA  
AÇÃO SOCIAL  
TRABALHO E RENDA

### PREFEITURA MUNICIPAL DE XIQUE – XIQUE/BAHIA

O Projeto de Regularização Fundiária do núcleo urbano informal Bairro Conjunto Habitacional Raul Teixeira Braga é composto por:

Planta do perímetro da regularização com área de 2.141,7 m;

Projeto de Regularização com apresentação de 1.008(mil e oito) lotes e demais áreas públicas, além de seus respectivos memoriais descritivos;

Ficando dispensados os incisos V, VI, VII, VIII e IX, do artigo 36 da Lei Federal 13.465/17, tendo em vista que, existe somente uma etapa de regularização não se enquadrando nos problemas apresentados nos respectivos incisos.

*“...V - de eventuais áreas já usucapidas;  
VI - das medidas de adequação para correção das desconformidades, quando necessárias;  
VII - das medidas de adequação da mobilidade, acessibilidade, infraestrutura e relocação de edificações, quando necessárias;  
VIII - das obras de infraestrutura essencial, quando necessárias;  
IX - de outros requisitos que sejam definidos pelo Município. ...”*

### 13. CONCLUSÃO

A implantação da REURB-S do núcleo urbano informal Bairro Conjunto Habitacional Raul Teixeira Braga será realizado em uma única etapa, tendo em vista que este núcleo está consolidado para implantação da REURB-S por possuir infraestrutura essencial.

Quanto à titulação dos moradores será utilizada a legitimação fundiária como instrumento jurídico. A etapa única corresponde a uma área de 2.141,7 m e serão regularizados 1015 lotes. A etapa única corresponde a uma área de 243.593,7 m<sup>2</sup> que compreende matrícula nº 7.612 de 2016 em conjunto com área pública.

Xique-Xique/BA, 21 de junho de 2021.

  
ABIMAELO SOTERO BARBOSA  
Eng. Civil CREA/BA nº 90604

**Abimael Sotero Barbosa**

**Responsável Técnico**

**CREA/BA nº 90.604**



**OFÍCIO DE REGISTRO DE IMÓVEIS  
TÍTULOS, DOCUMENTOS E PESSOAS JURÍDICAS**


Lino Faria Petelinkar  
Oficial Registrador

Rua Rui Barbosa nº 256 - Xique-Xique - BA - CEP 47400-000  
F. (074)3661-4319 - E-mail: rixiquexique@outlook.com

**IZAQUIEL PEREIRA DOS SANTOS**, Oficial Substituto do Ofício de Registro de Imóveis, Títulos, documentos e Pessoas Jurídicas da Comarca de Xique-Xique, Estado da Bahia, no uso de suas atribuições legais,

CERTIFICO a pedido de pessoa interessada que revendo os livros desta Serventia, deles verifiquei constar no livro Nº 2-AR, às folhas 175, a matrícula nº 7.612, cujo inteiro teor é o seguinte: **Matrícula Nº 7.612, DATA:** 31 de maio de 2016, **IDENTIFICAÇÃO DO IMÓVEL:** Uma Área de Terras, destinada a construção de unidades imobiliárias residenciais, **SITUAÇÃO:** situada no conjunto Habitacional Raul Braga, Bairro Senhor do Bonfim, nesta cidade de Xique-Xique - Bahia **ÁREA:** com área total de 70.000 m<sup>2</sup> (setenta mil metros quadrado. **LIMITES:** Limitando-se ao Leste, com Antônio Pereira de Miranda; a Oeste com Neuzilda Rodrigues Baraúna; ao Norte, com a Rua Cinquenta e Oito do conjunto Habitacional Raul Braga e ao Sul, com Nancy Alves de Oliveira. **TÍTULO AQUISITIVO:** Adquirida de acordo Registro 7.331, às fls. 217 a 218 do livro 3-S **PROPRIETÁRIO:** O Município de Xique-Xique - Bahia, inscrito no CNPJ sob o nr. 13.880257/0001-27, com sede administrativa na Praça Dom Máximo nº 384, Edifício José Peregrino, Centro nesta cidade, representado por seu Prefeito, Municipal, Sr. Reinaldo Teixeira Braga Filho, solteiro, Administrador, cédula de identidade nr. 06.058.414-97 - SSP-BA e CPF nr. 787.152.025-34, com domicílio na Rua Rui Barbosa, centro, na cidade de Xique-Xique-BA Daj. Nr. 193793 Eu, Neyde Teixeira Curvello Oficial que subscrevo e assino. Oficial: Neyde Teixeira Curvello. Certifico ainda que não consta outro lançamento além dos já relacionados, inclusive ônus.

O referido é verdade e dou fé.  
Xique-Xique/BA, 27 de agosto  
de 2019, conferi e assino.

  
Izaquiel Pereira dos Santos  
Oficial Substituto

**Custas:** Emolumentos  
R\$39,42 - Taxa Fiscal  
R\$28,00 - FECOM R\$10,77 -  
PGE R\$1,57 - FMMPBA  
R\$0,82 - Def. Pública  
R\$1,04. Total: 81,62  
DAJE: 9999.024.069015









SERVIÇO AUTÔNOMO DE ÁGUA E ESGOTO XIQUE-XIQUE - BA  
CNPJ: 16.228.017/0001-30 AV. J. J. SEABRA, 420  
[saaexx@gmail.com](mailto:saaexx@gmail.com)(74) 3661-1344

SAAE-XIQ-010/2020

Xique-Xique - Bahia  
12 de fevereiro de 2020

À  
Secretaria do Trabalho e Desenvolvimento Social  
ATT – Dora Tatiana Cedro dos Santos Mendes  
NESTA

Prezada Senhora:

Em resposta ao ofício nº 04/2019 de 29/10/2019, informamos-lhe que as Ruas 51 a 63, pertencentes ao Conjunto Raul Teixeira Braga - BNH – NOVO, são abastecidas pelo Serviço Autônomo de Água e Esgoto de Xique-Xique/BA, normalmente, sem nenhuma interrupção.

Atenciosamente,

  
Geraldo Rodrigues dos Santos  
Diretor

Ilm<sup>ª</sup> Sr.<sup>ª</sup>  
Dora Tatiana Cedro dos Santos Mendes  
Coordenadora de Programas Habitacionais - SMTOS  
XIQUE-XIQUE/BA

**SECRETARIA DE  
OBRAS, INFRAESTRUTURA,  
TRANSPORTES E SERVIÇOS PÚBLICOS**



**DECLARAÇÃO**

**A SECRETARIA MUNICIPAL DE INFRAESTRUTURA, TRANSPORTES E SERVIÇOS PÚBLICOS**, por intermédio do Secretário Municipal, e em atendimento à solicitação da Coordenadora de Programas Habitacionais, da Secretaria Municipal do Trabalho e Desenvolvimento Social, responsável pelo Programa "MINHA CASA DE VERDADE", declaro, para os fins que se fizerem necessários que as ruas 51,52,53,54,55,56,57,58,59,60,61,62 e 63, do Bairro Conjunto Habitacional Raul Teixeira Braga (BNH NOVO), possui coleta regular de lixo doméstico, de segunda-feira a sábado, das 7 às 8h30. É o que tínhamos a declarar.

Xique-Xique, 25 de novembro de 2019.



**Consélio Pereira Sousa**  
Secretário Municipal de Infraestrutura,  
Transportes e Serviços Públicos.

**SECRETARIA DE  
OBRAS, INFRAESTRUTURA,  
TRANSPORTES E SERVIÇOS PÚBLICOS**



**DECLARAÇÃO**

**A SECRETARIA MUNICIPAL DE INFRAESTRUTURA, TRANSPORTES E SERVIÇOS PÚBLICOS**, por intermédio do Secretário Municipal, e em atendimento à solicitação da Coordenadora de Programas Habitacionais, da Secretaria Municipal do Trabalho e Desenvolvimento Social, responsável pelo Programa “MINHA CASA DE VERDADE”, declaro, para os fins que se fizerem necessários que as ruas 51,52,53,54,55,56,57,58,59,60,61,62 e 63, do Bairro Conjunto Habitacional Raul Teixeira Braga (BNH NOVO), possui drenagem pluvial superficial. É o que tínhamos a declarar.

Xique-Xique, 25 de novembro de 2019.

**Consélio Pereira Sousa**  
Secretário Municipal de Infraestrutura,  
Transportes e Serviços Públicos.



PREFEITURA  
**XIQUE-XIQUE**  
TRABALHO SÉRIO, FUTURO CERTO.

SECRETARIA DA  
AÇÃO SOCIAL,  
TRABALHO E RENDA

**PREFEITURA MUNICIPAL DE XIQUE-XIQUE**

**FOLHA DE INFORMAÇÕES**

PROCESSO nº 2021.02.22.1015.0001

FL. Nº.

RUBRICA *Dora*

Ao Gabinete do Secretário – Secretaria Municipal da Ação Social, Trabalho e Renda  
Considerando a conclusão do Projeto de Regularização Fundiária de Interesse Social,  
REURB S, do núcleo urbano informal consolidado Bairro Conjunto Habitacional Raul Teixeira  
Braga solicitamos que este seja encaminhado à Procuradoria do Município para análise e a  
consequente Aprovação.

Em, *23* de *Junho* de 2021

*Dora*  
Dora Tatiana Cedro dos Santos Mendes

Coordenadora Municipal de Programas Habitacionais – Secretaria da Ação Social, Trabalho e Renda




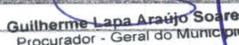


PREFEITURA  
**XIQUE-XIQUE**

TRABALHO SÉRIO, FUTURO CERTO.

PROCURADORIA-GERAL

PREFEITURA MUNICIPAL DE XIQUE-XIQUE

FOLHA DE INFORMAÇÕES	PROCESSO Nº 2021.02.22.1008.0001 FL. Nº. RUBRICA: 
À Comissão Municipal de Regularização Fundiária,  Procurador - Geral do Município	
<p>Trata-se de solicitação de Aprovação de Projeto de REURB S, interposto pelo legitimado Município de Xique-Xique/BA, por meio da Secretaria Municipal de Ação Social, Trabalho e Renda, para fins de regularização fundiária urbana nos termos do Decreto nº 9.310/2018 e Lei nº 1.226/2018, referente ao núcleo urbano informal consolidado Bairro Conjunto Habitacional Raul Teixeira Braga situado neste Município, conforme Lei nº 1319/2021. Este processo foi apreciado por essa Procuradoria Municipal que se manifesta favoravelmente à aprovação, uma vez que o projeto de REURB S atende a todos os requisitos do art. 35 da Lei nº 13.465/2017 e art. 14 da lei 1.226/2018. Isto posto, elevo o processo a apreciação do Presidente da Comissão Municipal de Regularização Fundiária, opinando esta Procuradoria pelo <b>DEFERIMENTO</b> da solicitação, com vistas à Secretaria Municipal da Ação Social, Trabalho e Renda para as demais providências quanto a emissão da Certidão de Regularização Fundiária (CRF).</p>	
Em, <u>17</u> de <u>Agosto</u> de 2021	
Guilherme Araújo Lapa Soares Procurador do Município de Xique – Xique/BA	
Guilherme Lapa Araújo Soares Procurador - Geral do Município	

CNPJ: 13.880.257/0001-27  
Endereço: Edifício José Peregrino – Praça Dom  
Máximo, 384  
Bairro Centro – CEP: 47.400-000

Telefone: (74) 3661-4364  
E-mail: contato@xiquexique.ba.gov.br  
www.xiquexique.ba.gov.br



PREFEITURA  
**XIQUE-XIQUE**  
TRABALHO SÉRIO, FUTURO CERTO.

**PREFEITURA MUNICIPAL DE XIQUE-XIQUE**

FOLHA DE INFORMAÇÕES	PROCESSO Nº 2021.02.22.1015.0001 FL. Nº. RUBRICA
<p>À Secretaria Municipal da Ação Social, Trabalho e Renda, Defiro o Projeto de REURB S do núcleo urbano informal consolidado Bairro Conjunto Habitacional Raul Teixeira Braga situado com fulcro na manifestação da Procuradoria do Município de Xique-Xique/BA. Assim remeto os autos para as disposições pertinentes a essa Administração. Em, <u>27 de Agosto</u> de 2021</p> <p><u>Reinaldo Teixeira Braga Filho</u> Presidente da Comissão Municipal de Regularização Fundiária</p>	

CNPJ: 13.880.257/0001-27  
Endereço: Edifício José Peregrino – Praça Dom  
Máximo, 384 Bairro Centro – CEP: 47.400-000

Telefone: (74) 3661-4364  
E-mail: [contato@xiquexique.ba.gov.br](mailto:contato@xiquexique.ba.gov.br)  
[www.xiquexique.ba.gov.br](http://www.xiquexique.ba.gov.br)



PREFEITURA  
**XIQUE-XIQUE**  
TRABALHO SÉRIO, FUTURO CERTO.

SECRETARIA DA  
AÇÃO SOCIAL,  
TRABALHO E RENDA

PREFEITURA MUNICIPAL DE XIQUE-XIQUE

FOLHA DE INFORMAÇÕES

PROCESSO Nº 2021.02.22.1015.0001  
FL. Nº.  
RUBRICA

À Coordenação Municipal de Programas Habitacionais – Secretaria da Ação Social, Trabalho e Renda

Tendo em vista o deferimento do Projeto de REURBS do núcleo urbano informal consolidado Bairro Conjunto Habitacional Raul Teixeira Braga pela Comissão Municipal de Regularização Fundiária, solicitamos que seja acostada aos autos a Certidão de Regularização Fundiária, CRF, conforme Lei nº 13.465/2017 e 1.226/2018 para sua emissão e assinatura pelo Excelentíssimo Chefe do Poder Executivo Municipal.

Em 27 de Agosto de 2021

Mirlam de Oliveira Sampaio

Secretário – Secretaria Municipal da Ação Social, Trabalho e Renda

CNPJ: 13.880.257/0001-27  
Endereço: Rua Virgílio Bessa, 740  
Bairro Paramelos - CEP: 47.400-000

Telefone: (74) 3661-2140  
E-mail: stdshabitacao1@gmail.com  
[www.xiquexique.ba.gov.br](http://www.xiquexique.ba.gov.br)





PREFEITURA  
**XIQUE-XIQUE**  
TRABALHO SÉRIO, FUTURO CERTO.

SECRETARIA DA  
AÇÃO SOCIAL,  
TRABALHO E RENDA

**PREFEITURA MUNICIPAL DE XIQUE-XIQUE**

**FOLHA DE INFORMAÇÕES**

PROCESSO nº 2021.02.22.1008.0001  
FL. Nº.  
RUBRICA *Dantas*

Ao Gabinete do Secretário – Secretaria Municipal da Ação Social, Trabalho e Renda,

Cumprindo todo o rito do procedimento administrativo da REURB S do núcleo urbano informal consolidado Bairro Conjunto Habitacional Raul Teixeira Braga, expedimos a Certidão de Regularização Fundiária, CRF, nos termos da Lei nº 13.465/2017 e Lei nº 1.226/2018, configurando a conclusão administrativa desta REURB.

Em, *27* de *Agosto* de 2021

*Dantas*  
Dora Tatiana Cedro dos Santos Mendes

Coordenadora de Programas Habitacionais - Secretaria Municipal da Ação Social, Trabalho e Renda





PREFEITURA  
**XIQUE-XIQUE**  
TRABALHO SÉRIO, FUTURO CERTO.

SECRETARIA DA  
AÇÃO SOCIAL,  
TRABALHO E RENDA

ILUSTRÍSSIMO SENHOR OFICIAL REGISTRADOR – CARTÓRIO DE REGISTRO DE IMÓVEIS  
DE XIQUE-XIQUE – BAHIA


A PREFEITURA MUNICIPAL DE XIQUE – XIQUE, CNPJ: 13.880.257/0001-27, por meio da Secretaria Municipal de Ação Social, Trabalho e Renda, representada pelo Excelentíssimo Senhor Secretário Mirlam de Oliveira Sampaio, brasileiro, casado, Assistente Social, RG nº 02 513 581 – 35/SSP-BA, inscrito no CPF nº 402.331.975 – 91; filiação: Sr Almir Ferreira Sampaio e Srª Maria Celeste de Oliveira Sampaio, nomeado pelo Decreto Municipal nº 057 de 14 de janeiro de 2021, publicado no Diário Oficial do Município em 15 de janeiro de 2021, na página nº 08, tendo em vista a necessidade da celeridade do procedimento registral, para tanto vem requerer que seja efetuada a abertura dos protocolos necessários para a prática dos atos referentes à Legitimação Fundiária prevista na Lei Federal nº 13.465/17, Art.30, inciso III, protocolada nesta serventia sob o nº 27.736.

  
Hervison Barbosa Soares  
Oficial Registrador

Recebi em 10/10/2021,  
as 09h33min

Termos em que,  
Pede Deferimento.

Xique – Xique/Bahia, 10 de setembro de 2021

  
Mirlam de Oliveira Santos

Secretário – Secretaria Municipal da Ação Social, Trabalho e Renda

CNPJ: 13.880.257/0001-27  
Endereço: Rua Virgílio Bessa, 740  
Bairro Paramelos - CEP: 47.400-000

Telefone: (74) 3661-2140  
E-mail: stdshabitacao1@gmail.com  
www.xiquexique.ba.gov.br

**CARTÓRIO DE REGISTRO DE IMÓVEIS E HIPOTECAS DE XIQUE XIQUE - BA**

RUA VIRGÍLIO BESSA, 389  
47400-000 74999972209 - Horário de Atendimento: Das 08:00 às 14:00 - E-mail: rixiquexique@outlook.com  
OFICIAL: HERVISON BARBOSA SOARES - Site:

**Prenotação Nº 027736 Data: 10/09/2021 PREVISÃO DE RETIRADA: 11/10/2021**

Parte: PREFEITURA MUNICIPAL DE XIQUE-XIQUE CPF/CNPJ: 13.880.257/0001-27  
Apresentante: PREFEITURA MUNICIPAL DE XIQUE-XIQUE Fone: (74)9999-972209 E-mail:

**Observação:**

DAJE	NATUREZA	RATEIO	TOTAL
0261-002.011940	REGISTRO DE REGULARIZAÇÃO FUNDIÁRIA	Emolumentos R\$ 0,00 - Taxa de Fiscal R\$ 0,00 - FECOM R\$ 0,00 - Def. Pública R\$ 0,00 - PGE R\$ 0,00 - FMMPBA R\$ 0,00	<b>ISENTO</b>

Total: **R\$ 0,00**

PREFEITURA MUNICIPAL DE XIQUE-XIQUE \*

**CARTÓRIO DE REGISTRO DE IMÓVEIS E HIPOTECAS DE XIQUE XIQUE - BA**

RUA VIRGÍLIO BESSA, 389  
47400-000 74999972209 - Horário de Atendimento: Das 08:00 às 14:00 - E-mail: rixiquexique@outlook.com  
OFICIAL: HERVISON BARBOSA SOARES - Site:

**Prenotação Nº 027736 Data: 10/09/2021 PREVISÃO DE RETIRADA: 11/10/2021**

Parte: PREFEITURA MUNICIPAL DE XIQUE-XIQUE CPF/CNPJ: 13.880.257/0001-27  
Apresentante: PREFEITURA MUNICIPAL DE XIQUE-XIQUE Fone: (74)9999-972209 E-mail:

**Observação:**

DAJE	NATUREZA	RATEIO	TOTAL
0261-002.011940	REGISTRO DE REGULARIZAÇÃO FUNDIÁRIA	Emolumentos R\$ 0,00 - Taxa de Fiscal R\$ 0,00 - FECOM R\$ 0,00 - Def. Pública R\$ 0,00 - PGE R\$ 0,00 - FMMPBA R\$ 0,00	<b>ISENTO</b>

Total: **R\$ 0,00**

Título prenotado conforme previsto no art. 186 da Lei 6015/73, assegurando a prioridade do registro do título.

**É OBRIGATORIA A APRESENTAÇÃO DESTA PARA O ATENDIMENTO.  
LEIA COM BASTANTE ATENÇÃO AS INSTRUÇÕES ABAIXO.**

- I- O documento só será devolvido mediante a apresentação deste protocolo;  
II- O valor total depositado está sujeito a possível cobrança ou devolução de diferença;  
III- Qualquer dúvida, dirija-se ao oficial ou seu substituto. Estes estarão sempre prontos a ouvir eventuais sugestões e/ou reclamações e a orientar aqueles que os procuram;  
IV- A lei de registros públicos estabelece que os títulos apresentados devam ser registrados no prazo de 30 (trinta dias), salvo se houver exigências a satisfazer (artigos 186 e 196 da Lei 6.015/73);  
V- O exame da legalidade e validade do título, se dará até o 15º (décimo quinto) dia do prazo acima;  
VI- Esse protocolo servirá como notificação, quando o título não puder ser registrado ou averbado, por qualquer hipótese prevista em lei, bem como que não sendo possível o registro ou a averbação, o interessado deverá comparecer ao Serviço, para retirada do título e recebimento dos emolumentos depositados, deduzida a quantia correspondente ao ato de cancelamento, às buscas, à certidão de prenotação e aos processos utilizados pelo Serviço, com estrita observância do Regulamento de Emolumentos da época, sem qualquer atualização, sendo que tal devolução se dará no prazo de 2 (dois) dias úteis, contados da solicitação do apresentante, feita em formulário próprio fornecido pelo Cartório, não podendo esse prazo ser antecipado, em nenhuma hipótese.  
VII- Não se conformando o apresentante com as exigências, poderá requerer a suscitação de "DÚVIDA", cujas razões serão enviadas ao JUÍZO competente para julgamento (art. 198 da Lei 6.015/73).  
VIII- Os títulos tomarão, no PROTOCOLO, o número de ordem que lhes competir em razão da sequência de sua apresentação. O número de ordem determinará a PRIORIDADE (art. 182 e 186 da Lei 6.015/73).  
VIII- Cessarão automaticamente os efeitos desta prenotação se decorridos 30 (trinta) dias da data de sua apresentação, o título não tiver sido registrado/averbado por omissão ou impossibilidade do interessado em satisfazer as exigências legais (art. 205 da Lei nº 6.015/73);  
X- Não há "TAXA DE URGÊNCIA" ou qualquer espécie de pagamento "EXTRA" sendo que qualquer iniciativa que vise antecipar os prazos para o resultado do exame dos títulos e/ou para entrega dos títulos registrados/averbados, antes dos prazos fixados neste protocolo, importará, para o(s) infrator(es), na aplicação das sanções que a hipótese ensejar.

ATENDENTE :

  
**ALAN SANTOS MATOS**

**Alan Santos de Matos**  
ESCREVENTE AUTORIZADO  
Ofício de Registro de Imóveis Títulos DPJ  
Xique-Xique - BAHIA

**CATEGORIA: LICITAÇÕES E CONTRATOS**

**RATIFICAÇÃO E HOMOLOGAÇÃO (DISPENSA DE LICITAÇÃO Nº 170/2021)**

**TERMO DE RATIFICAÇÃO E HOMOLOGAÇÃO DISPENSA DE LICITAÇÃO**

PROCESSO ADMINISTRATIVO Nº 242/2021  
DISPENSA DE LICITAÇÃO Nº 170/2021

À vista dos elementos contidos no presente Processo devidamente justificado, CONSIDERANDO que o PARECER TÉCNICO prevê a DISPENSA DE LICITAÇÃO em conformidade ao disposto no art. 24, INC II e art., 26, parágrafo único, da Lei Federal 8.666 de 21 de junho de 1993, CONSIDERANDO que o PARECER JURIDICO atesta que foram cumpridas as exigências legais, e no uso das atribuições que me foram conferidas, em especial ao disposto no artigo 26 da Lei de Licitações, RATIFICO E HOMOLOGO a DISPENSA DE LICITAÇÃO 170/2021 .

Autorizo em consequência, a proceder-se à contratação nos termos do parecer expedido pela Comissão Permanente de Licitação, conforme abaixo descrito:

Objeto a ser contratado:

Contratação de empresa especializada para curso de capacitação sobre a família acolhedora módulo I e II, atendendo a Secretaria Municipal de assistência Social deste Município de Xique-Xique, Ba. .

Favorecido: KRETZER E COELHO DE ORGANIZAÇÃO DE FEIRAS LTDA , Inscrita no CNPJ Nº 11.179.644/0001-05 .

Prazo de Execução e Vigência:

03 (três) meses ;  
08 de setembro de 2021 até 08 de dezembro de 2021 .

Valor Parcelado : R\$ 1.170,00 (hum mil cento e setenta reais) .  
Fundamento Legal: art. 24, INC II, art. 26, parágrafo único da Lei Federal 8.666/93.

Justificativa anexa nos autos do processo de dispensa de licitação nº 170/2021 .  
Determino, ainda, que seja dada a devida publicidade legal, em especial à prevista no caput do artigo 26 da Lei Federal nº 8.666/93, e que, após, seja o presente expediente devidamente autuado e arquivado.

Xique-Xique – BA, 08 de setembro de 2021 .

---

Reinaldo Teixeira Braga Filho  
Prefeito Municipal